

**МИНИСТЕРСТВО НАУКИ И ВЫСШЕГО ОБРАЗОВАНИЯ РОССИЙСКОЙ ФЕДЕРАЦИИ  
ФЕДЕРАЛЬНОЕ ГОСУДАРСТВЕННОЕ БЮДЖЕТНОЕ УЧРЕЖДЕНИЕ НАУКИ  
ИНСТИТУТ ДИНАМИКИ СИСТЕМ И ТЕОРИИ УПРАВЛЕНИЯ  
ИМ. В.М. МАТРОСОВА  
СИБИРСКОГО ОТДЕЛЕНИЯ РОССИЙСКОЙ АКАДЕМИИ НАУК  
(ИДСТУ СО РАН)**

УДК 556.18:51-7; 556.18:007;  
626/627:51-7; 626/627:007



«УТВЕРЖДАЮ»

Директор ИДСТУ СО РАН,  
академик РАН

И.В. Бычков

«08» 12 2023 г.

**ОТЧЕТ**

о научно-исследовательской работе по теме:

**«Влияние изменения уровня воды в озере Байкал на состояние экосистемы озера,  
определение ущерба объектам экономики и инфраструктуры прибрежной  
территории Республики Бурятия, Иркутской области в зависимости от уровней  
озера и сбросов Иркутской ГЭС»**

*Шифр научной темы FWEW-2021-0009*

**(сводный заключительный отчет 3 этапа)**

**Том 2**

Иркутск - 2023 г.

**Приложения к разделу 2 "Социально-экономическая оценка последствий (ущербов) при изменении уровня Байкала и регулировании расходов Иркутской ГЭС"**  
Содержание

Наименование приложений	Стр.
Приложения к разделу 2.2. Подходы и особенности определения площадей, подверженных абразии, в рамках оценки последствий изменения уровня озера Байкал	6
Приложение 2.2.1. Выборка из отчета ГИН СО РАН, 2023	7
Приложение 2.2.2. Методика расчета прогноза размыва абразионных берегов озера Байкал, ИЗК СО РАН	28
Приложение 2.2.3. Данные прогнозных расчетов абразионного разрушения берегов оз. Байкал (в границах Иркутской области) и Иркутского водохранилища при колебаниях уровня озера 457,0 – 457,85 м (ТО)	39
Приложение 2.2.4. Методы оценки потенциальной потери земель в результате абразии, БИП СО РАН	48
Приложение 2.2.5 Перечень участков абразионной группы на восточном побережье оз. Байкал (в пределах Республики Бурятия)	50
Приложения к разделу 2.3. Перечень (реестр) населенных пунктов, предприятий и организаций, производственных, социальных и жилых объектов, объектов инфраструктуры, рекреации, сельского и лесного хозяйства на территории Республики Бурятия и Иркутской области, подверженных затоплению/осушению	68
Приложение 2.3.1. Геоинформационное обеспечение разработки реестра на примере территорий Республики Бурятия	69
Приложения 2.3.2. Анализ объектов, земельных и лесных участков, попадающих в зоны затопления, подтопления и абразии по Иркутской области на озере Байкал и Иркутском водохранилище и в Республике Бурятия	74
Приложение 2.3.2/1. Анализ объектов, земельных и лесных участков, попадающих в зоны затопления, подтопления и абразии по Иркутской области на озере Байкал и Иркутском водохранилище	75
Приложение 2.3.2/2. Анализ объектов, земельных и лесных участков, попадающих в зоны затопления, подтопления и абразии в Республике Бурятия	95
Приложение 2.3.2/3. Примеры показательных участков затопления в нижнем бьефе Иркутской ГЭС	106
Приложения 2.3.3. Характеристика муниципальных образований Иркутской области и Республики Бурятия, попадающих в зоны затопления/подтопления/абразии	110
Приложения 2.3.3/1. Характеристика муниципальных образований Иркутской области, попадающих в зоны затопления/абразии	111
Приложение 2.3.3/2. Характеристика муниципальных образований Республики Бурятия, попадающих в зоны затопления/подтопления/абразии	126
Приложения 2.3.4 Сводные показатели площади затопления, подтопления, абразии с позиций использования территории	140

Приложения 2.3.4/1 Сводные показатели площади затопления с позиций использования территории по верхнему бьефу Иркутской области: озеро Байкал и Иркутское водохранилище	141
Приложения 2.3.4/2 Сводные показатели площади затопления с позиций использования территории по верхнему бьефу Иркутской области: озеро Байкал	143
Приложения 2.3.4/3 Сводные показатели площади затопления с позиций использования территории по верхнему бьефу Иркутской области: Иркутское водохранилище	145
Приложения 2.3.4/4 Сводные показатели площади абразии с позиций использования территории по верхнему бьефу Иркутской области: озеро Байкал и Иркутское водохранилище	147
Приложения 2.3.4/5 Сводные показатели площади абразии с позиций использования территории по верхнему бьефу Иркутской области: озеро Байкал	149
Приложения 2.3.4/6 Сводные показатели площади абразии с позиций использования территории по верхнему бьефу Иркутской области: Иркутское водохранилище	151
Приложение 2.3.4/7. Сводные показатели площади затопления по верхнему бьефу в Республике Бурятия с детализацией по типу использования территории	153
Приложение 2.3.4/8. Сводные показатели площади подтопления с позиций использования территории: верхний бьеф, Республика Бурятия	155
Приложение 2.3.4/9 Сводные показатели площади абразии по верхнему в Республике Бурятия	157
Приложения 2.3.5. Реестры населенных пунктов, предприятий и организаций, производственных, социальных и жилых объектов, объектов инфраструктуры, рекреации, сельского и лесного хозяйства на территории Республики Бурятия и Иркутской области, подверженных затоплению/подтоплению/осушению/абразии	159
Приложение 2.3.5/1 Реестр населенных пунктов, предприятий и организаций, производственных, социальных и жилых объектов, объектов инфраструктуры, рекреации, сельского и лесного хозяйства на территории верхнего бьефа в Иркутской области, подверженных затоплению/абразии	159
Приложение 2.3.5/1.1 Реестр населенных пунктов, предприятий и организаций, производственных, социальных и жилых объектов, объектов инфраструктуры, рекреации, сельского и лесного хозяйства на территории верхнего бьефа в Иркутской области - (озеро Байкал), подверженных затоплению/абразии	159
Приложение 2.3.5/1.2 Реестр населенных пунктов, предприятий и организаций, производственных, социальных и жилых объектов, объектов инфраструктуры, рекреации, сельского и лесного хозяйства на территории верхнего бьефа в Иркутской	165

области - (Иркутское водохранилище), подверженных затоплению/абразии	
Приложение 2.3.5/2 Реестр населенных пунктов, предприятий и организаций, производственных, социальных и жилых объектов, объектов инфраструктуры, рекреации, сельского и лесного хозяйства на территории Республики Бурятия, подверженных затоплению/подтоплению/абразии	176
Приложение 2.3.5/2.1 Республика Бурятия, Реестр объектов Северо-Байкальского района	176
Приложение 2.3.5/2.2 Республика Бурятия, Реестр объектов г Северобайкальск	179
Приложение 2.3.5/2.3 Республика Бурятия, Реестр объектов Баргузинского района	181
Приложение 2.3.5/2.4 Республика Бурятия, Реестр объектов Прибайкальского района	184
Приложение 2.3.5/2.5 Республика Бурятия, Реестр объектов Кабанского района	187
Приложение 2.3.5/2.6 Республика Бурятия, Реестр лесного хозяйства	204
Приложение 2.3.5/2.7 Республика Бурятия, Реестр объектов ООПТ	206
Приложение 2.3.5/3 Реестр населенных пунктов, предприятий и организаций, производственных, социальных и жилых объектов, объектов инфраструктуры, рекреации, сельского и лесного хозяйства на территории нижнего бьефа Иркутской области, подверженных затоплению/осушению	208
Приложение 2.3.5/3.1 Нижний бьеф, Реестр Ангарский район	208
Приложение 2.3.5/3.2 Нижний бьеф, Реестр Усольский район	252
Приложение 2.3.5/3.3 Нижний бьеф, Реестр Иркутский район	278
Приложение 2.3.5/3.4 Нижний бьеф, Реестр Иркутск	375
Приложение 2.3.5/3.5 Нижний бьеф, Реестр Боханский район	568
Приложения к разделу 2.4. Оценка социально-экономических ущербов и потерь при изменении уровня озера Байкал	577
Приложение 2.4.1. Стоимостная оценка социально-экономических ущербов и потерь по верхнему бьефу по территории Иркутской области: озеро Байкал	578
Приложение 2.4.2. Стоимостная оценка социально-экономических ущербов и потерь по верхнему бьефу по территории Иркутской области: Иркутское водохранилище	580
Приложение 2.4.3. Стоимостная оценка социально-экономических ущербов и потерь по верхнему бьефу по территории Республики Бурятия	582
Приложения к разделу 2.5. Перечень эпидемиологически опасных объектов, подверженных затоплению в годы высокой водности на озере Байкал и в нижнем бьефе Иркутской ГЭС с оценкой потенциальных ущербов	584

Приложение 2.5.1. Первичная заболеваемость острыми кишечными инфекциями населения г. Иркутска (на 1000 человек соответствующего возраста)	585
Приложение 2.5.2. Первичная заболеваемость острыми кишечными инфекциями населения г. Усолье-Сибирское (на 1000 человек соответствующего возраста)	586
Приложение 2.5.3. Первичная заболеваемость острыми кишечными инфекциями населения МО Листвянка (на 1000 человек соответствующего возраста)	587
Приложение 2.5.4. Первичная заболеваемость острыми кишечными инфекциями населения Кабанского района (на 100 000 человек)	588
Приложение 2.5.5. Динамика средневзвешенной величины прямого и непрямого экономических ущербов от острых кишечных заболеваний среди населения г. Иркутска	589
Приложение 2.5.6. Динамика средневзвешенной величины прямого и непрямого экономических ущербов от острых кишечных заболеваний среди населения г. Усолье -Сибирское	590
Приложение 2.5.7. Динамика средневзвешенной величины прямого и непрямого экономических ущербов от острых кишечных заболеваний среди населения МО Листвянка Иркутской области	591
Приложение 2.5.8. БИП СО РАН: Проведение экспертной оценки упущенных выгод от постоянной или временной потери трудоспособности населения, оценки дополнительных затрат в здравоохранении при увеличении заболеваемости населения	592
Приложения к разделу 2.6. Оценка упущенных выгод и потерь при нарушении процесса нормальной хозяйственной деятельности, ухудшении условий жизнедеятельности людей при экстремально низких и экстремально высоких уровнях приточности водных ресурсов в озеро Байкал	597
Приложение 2.6.1. Состав элементов косвенного ущерба (БИП СО РАН)	598
Приложение 2.6.2. Оценка косвенных потерь при нарушении процесса нормальной хозяйственной деятельности от негативного воздействия вод в Иркутской области	601
Приложение 2.6.3. Оценка косвенного ущерба при нарушении процесса нормальной хозяйственной деятельности в Республике Бурятия в связи с изменением уровня озера Байкал	604
Приложение 2.6.4. Оценка косвенных потерь при нарушении процесса нормальной хозяйственной деятельности от негативного воздействия вод в нижнем бьефе Иркутской ГЭС (Иркутская область)	607

Приложения к разделу 2.2. Подходы и особенности определения площадей, подверженных абразии, в рамках оценки последствий изменения уровня озера Байкал

Приложение 2.2.1. Выборка из отчета ГИН СО РАН, 2023

Приложение 2.2.2. Методика расчета прогноза размыва абразионных берегов озера Байкал, ИЗК СО РАН

Приложение 2.2.3. Данные прогнозных расчетов абразионного разрушения берегов оз. Байкал (в границах Иркутской области) и Иркутского водохранилища при колебаниях уровня озера 457,0 – 457,85 м (ТО)

Приложение 2.2.4. Методы оценки потенциальной потери земель в результате абразии, БИП СО РАН

Приложение 2.2.5 Перечень участков абразионной группы на восточном побережье оз. Байкал (в пределах Республики Бурятия)

**Выборка из отчета ГИН СО РАН**

по проекту: Исследование негативных физико-геологических явлений на восточном побережье Байкала для разработки рекомендаций по защите инженерных сооружений и уникальных природных образований при подъеме уровня воды в озере (промежуточный, 3 этап), Улан-Удэ 2023

**ТЕРМИНЫ И ОПРЕДЕЛЕНИЯ**

Абразия —	процесс механического разрушения и сноса горных пород в береговой зоне водоёмов волнами и прибоем, а также воздействием переносимого водой обломочного материала
Аккумуляция —	процесс накопления рыхлого минерального вещества на поверхности Земли
Буна –	поперечное берегозащитное сооружение, предназначенное для накопления пляжа, предохраняющего берег от размыва
Пляж–	элементарная аккумулятивная форма рельефа, образовавшаяся в зоне прибойного потока
Прибойный поток или накат–	движение воды, возникающее между зоной последнего (ближайшего к берегу) разрушения волн и линией заплеска
Эрозия –	процесс разрушения горных пород водным потоком

**ОБОЗНАЧЕНИЯ И СОКРАЩЕНИЯ**

ГП –	горные породы
ГЭС –	гидроэлектростанция
ООПТ –	особо охраняемая природная территория
БС –	Балтийская система высот
ТО –	Тихоокеанская система высот
ПГС –	песчано-гравийная смесь
ЛЭП –	линия электропередачи
МО –	муниципальное образование
СП –	сельское поселение
НПУ –	нормальный подпорный уровень
УГВ –	уровень грунтовых вод

**КОЛИЧЕСТВЕННАЯ ОЦЕНКА АБРАЗИИ БЕРЕГОВ БАЙКАЛА И ПРОГНОЗ РАЗРУШЕНИЯ ПРИ АНОМАЛЬНО ВЫСОКИХ УРОВНЯХ**

**Введение.**

Со строительством Иркутской ГЭС и образованием Иркутского водохранилища, уровень Байкала был искусственно поднят в среднем на 80 см. Был установлен нормальный подпорный уровень (НПУ) 457 м ТО. При этом произошло затопление низких берегов площадью 500 км<sup>2</sup>, а в годы наиболее высокого уровня (1962-1973 гг.) затапливалось до 750 км<sup>2</sup> [Гидроэнергетика..., 1999].

По данным Б.П. Агафонова (1990) береговая линия Байкала составляет 2077 км, протяженность абрадируемых берегов около 1766 км (85%). Из абрадируемых берегов 568 км приходится на интенсивно разрушаемые уступы в аккумулятивных террасах и шлейфах, 592 км – на эпизодически размываемые низкие шлейфы, подтапливаемые в годы высоких уровней озера. В северной котловине интенсивно абрадируемые шлейфы и террасы преобладают на северо-западной стороне озера, а в средней и южной котловинах - на юго-восточной стороне.

Исследованиями с помощью реперов установлено, что с 1962 по 1997 г размыв и разрушение берегов в некоторых местах достиг десятков и более сотни метров: п. Максимиха – 110-120 м, п. Катково 12.5 м, п. Безымянка – 23.9 м, п. Энхалук – 14.0-18.5 м, п. Гремячинск – 25-40 м, с. Сухая – 52.6 м, с. Посольск – 39.7-54.0 м, п. Поворот – 60-80 м, п. Нижнеангарск – 15-22 м. [Гидроэнергетика..., 1999].

Полученные экспериментальные данные указывают на значительное разрушение берегов при наводнениях, когда уровень Байкала превышает НПУ.

Развитие абразионных процессов зависит от нескольких факторов: интенсивности волнения, геологического строения побережья, высоты подъема уровня воды, длительности стояния высокого уровня и др. Представленная статья направлена на обоснование методики количественной оценки абразионного разрушения берегов на основе данных колебания уровня воды в Байкале и обобщения произошедших изменений побережья за длительный промежуток времени.

Абразия начинает протекать на Байкале при высоте волн более 1.3 м. Волнение у восточного берега может достигать 4.5-5.5 м. В заливах высота волн меньше, к примеру, в Баргузинском заливе волны, преимущественно, невысокие, летом около 20 см. Штормовые явления и высокие волны наблюдаются осенью, как правило, с конца сентября до ледостава. Высота волн достигает 3 м, поздней осенью сопровождается образованием наплесков и торосов высотой до 3,5 м. Период волнения совпадает с максимальным уровнем воды в Байкале.

До строительства Иркутской ГЭС Байкал за многовековой период выработал вдоль берега широкую пляжную полосу, которая является естественной защитой берегов от абразии. Пляж гасит энергию волн, которая расходуется на перемещение песчаных отложений. С подъемом уровня озера пляжи затапливаются, и волны беспрепятственно достигают уступа берегов и со всей мощью ударяют в них, производя значительные разрушения.

Энергия волн описывается следующими уравнениями:

$$E = \rho g h^2 \lambda / 8$$

$$\lambda = 0,64 v^2$$

$$E = 0,08 \rho g h^2 v^2$$

Где: E – энергия волны  
 ρ – плотность воды  
 g – ускорение силы тяжести  
 h – высота волны  
 λ – длина волны  
 v – скорость

Энергия волны прямо пропорциональна квадрату высоты волны и квадрату скорости волны, которые зависят от протяженности водоема и его глубины (Чеботарев, 1960). Берега Байкала отличаются значительным разнообразием геологического строения, типов берегов и береговых форм рельефа (Пинегин, 1977; Рогозин, 1993 и др.). Поэтому интенсивность абразионных процессов в разных местах побережья сильно различается.

Для количественной оценки интенсивности разрушения берега Байкала необходим длительный мониторинг на наблюдательных пунктах различающихся геологическим строением. Разрушение побережья необходимо коррелировать с уровнем воды, направлением и силой ветра, высотой волн, длительностью волнения и др. Получить такую информацию в ближайшем обозримом будущем, учитывая большую протяженность берега, наличие многочисленных заливов, бухт и разнообразие геологического строения, не представляется возможным. Необходимо другой подход, который позволил-бы проводить приблизительную оценку разрушения берегов под воздействием абразионных процессов.

Актуальность количественного изучения абразии обусловлена большим практическим значением для строительства защитных инженерных сооружений в



населенных пунктах, подсчетом ущерба наносимого угольям сельскохозяйственного назначения, землям, относящимся к лесному фонду и др.

### Обоснование количественной оценки разрушения побережья Байкала Влияние уровня воды

Для изучения влияния уровня воды в озере на развитие абразионных процессов мы воспользовались данными по среднесуточным значениям уровня Байкала, которые были предоставлены В.М. Никитиным. Были построены графики изменения уровня за отдельные промежутки времени. На рисунке 1 приведен график изменения уровня Байкала в 1976-1996 гг. На этот же рисунок вынесены периоды активного разрушения берега абразионными процессами, которые установлены предшественниками [Гидроэнергетика..., 1999; Вика и др., 2006 и др.]. На графике видно, что активизация абразии происходит, когда уровень Байкала превышает отметку 457.0 м.



Рис. 1. Сезонные изменения уровня воды в Байкале в 1976-1996 годах и развитие абразионных процессов. Условные обозначения: 1 – линия изменения уровня, 2 – уровень Байкала выше НПУ, 3 – протекание аномальной абразии, зафиксированное в опубликованной литературе

Многими авторами в публикациях, посвященных абразии на берегах Байкала, отмечалось, что именно в эти годы, когда уровень превышал абсолютную отметку 457 м ТО, происходило катастрофическое преобразование берегов Байкала [Вика и др., 2006]. Абразия, протекавшая в эти годы, и сопутствующие ей обвалы, оползни, сплывы, солифлюкция определили облик побережья, который мы наблюдаем в настоящее время. За период прошедший после строительства плотины ГЭС на Байкале наблюдалось 18 наводнений, которые коррелируют с активизацией абразии.

Наблюдения за изменением побережья показывают, что катастрофическое разрушение берегов происходит за короткий промежуток времени, когда уровень воды в Байкале выше абсолютной отметки 457 м. Такой уровень воды устанавливается, как правило, в конце лета, начале-середине осени. В этот период времени на озере возникает сильное волнение, шторм гонит волны к берегу и они производят разрушительную работу. В таблице 1 приведены годы, когда были достигнуты максимальные уровни воды в озере.

Таблица 1

### Максимальный уровень воды в Байкале в многоводные годы

Год наводнения	1962	1963	1964	1966	1971	1973	1983	1984	1985
Максимальный уровень, м. ТО	457.27	457.13	457.25	457.01	457.11	457.37	457.07	457.18	457.29
Год наводнения	1986	1988	1990	1991	1992	1993	1994	2020	2021
Максимальный уровень, м. ТО	457.1	457.37	457.23	457.1	457.05	457.11	457.31	457.12	457.23

Из таблицы видно, что различия в уровне воды незначительны, максимальное превышение НПУ составляет всего 37 см. Тем не менее, разрушения берега, которые произошли в эти годы, значимы хотя и различаются нанесенным ущербом. Из этого можно сделать вывод, что на интенсивность абразионных процессов оказывает влияние не уровень воды в озере, а другой фактор, который связан с уровнем воды. Наибольшее значение может иметь длительность стояния высокого уровня воды в озере. Ведь чем больше отрезок времени с высоким уровнем, тем больше вероятность, того что могут сложиться условия благоприятствующие возникновению абразии на том или ином участке побережья. На рисунке 2 приведены графики зависимости количества дней уровня воды в Байкале выше 457 м от максимального уровня, которые наблюдались в многоводные годы. Основная часть кривых, представленных на рисунке, имеет субпараллельный вид, что характерно для водоемов находящихся в естественных условиях. На значительных участках графиков наблюдается, линейная зависимость между уровнем и длительностью наводнения. Чем более длительное наводнение, тем более протяженные прямолинейные участки. Отдельные кривые имеют более крутой наклон зависимости между уровнем и длительностью стояния, что возможно связано с увеличением сброса воды через плотину. Количество дней в году, когда уровень воды был выше 457 м, изменяется от 43 до 127. Минимальное количество дней с высоким стоянием уровня было при уровне 457.05 м, максимальное при уровне 457.37 м.

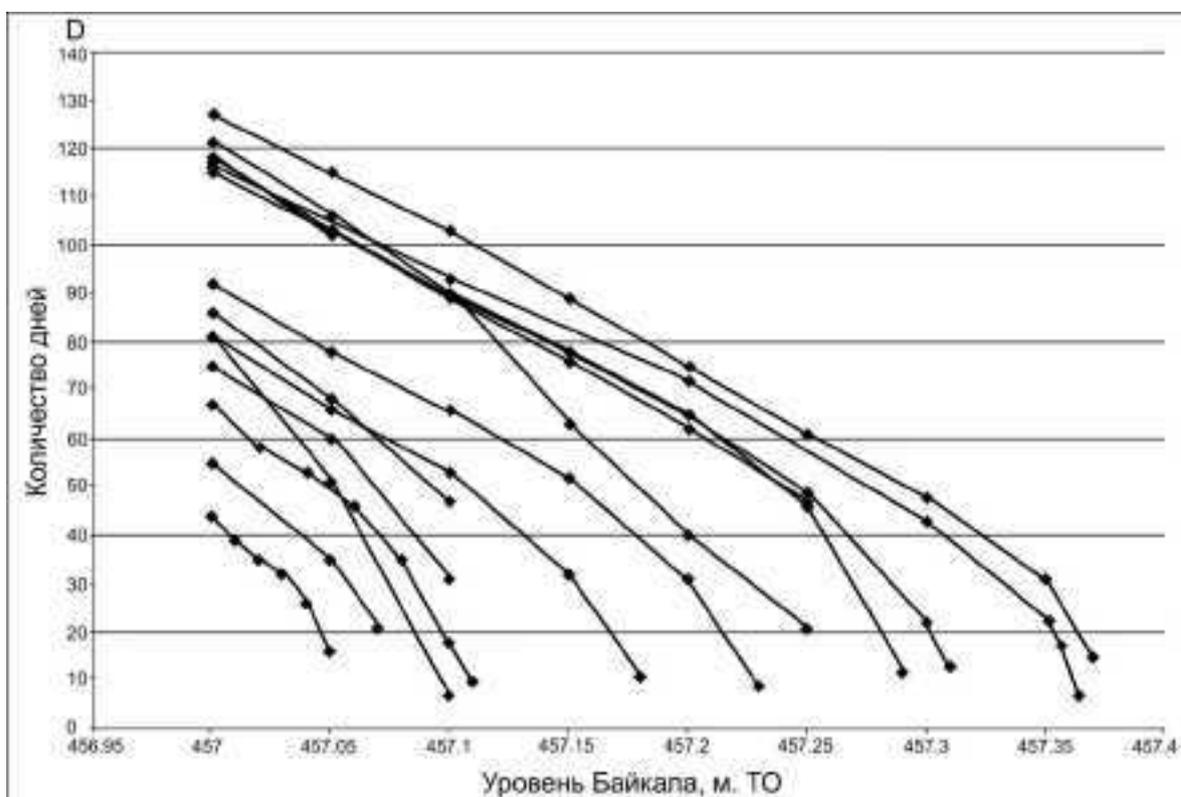


Рис.2 Зависимость количества дней высокого стояния воды в Байкале от его уровня в многоводные годы

На основании этих частных кривых зависимости длительности наводнения от максимального подъема уровня воды в озере был построен обобщенный график зависимости продолжительности наводнения от максимального уровня воды в Байкале, который представлен на рисунке 3.

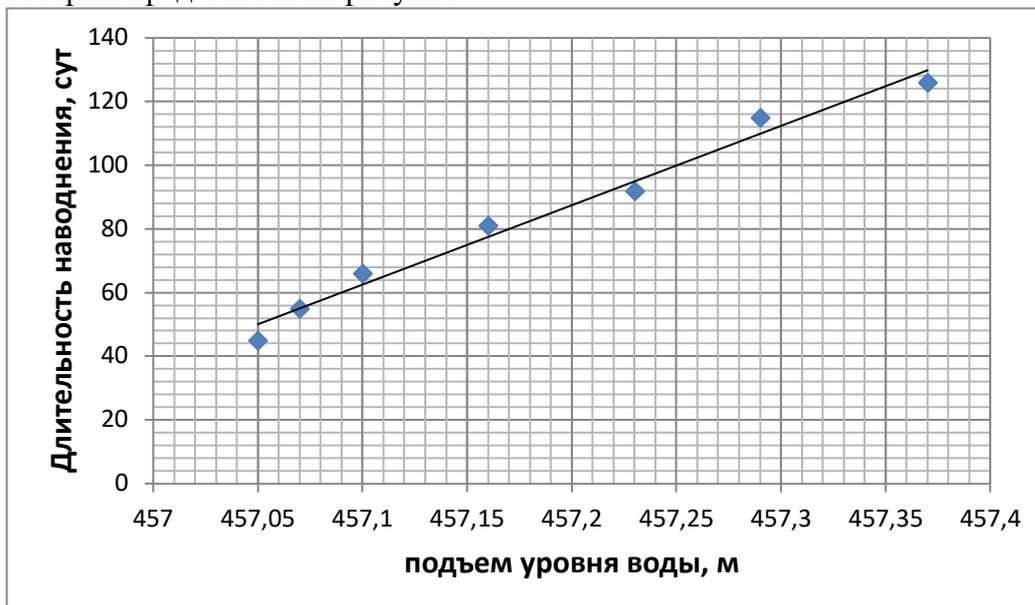


Рис.3 Зависимость длительности наводнения от максимального подъема уровня воды в Байкале

Используя этот график можно определить продолжительность наводнения на Байкале, если будет известен максимальный подъем уровня воды во время этого наводнения. На основании установленной зависимости можно также сделать прогноз продолжительности наводнения для уровней, которых еще не было на Байкале.

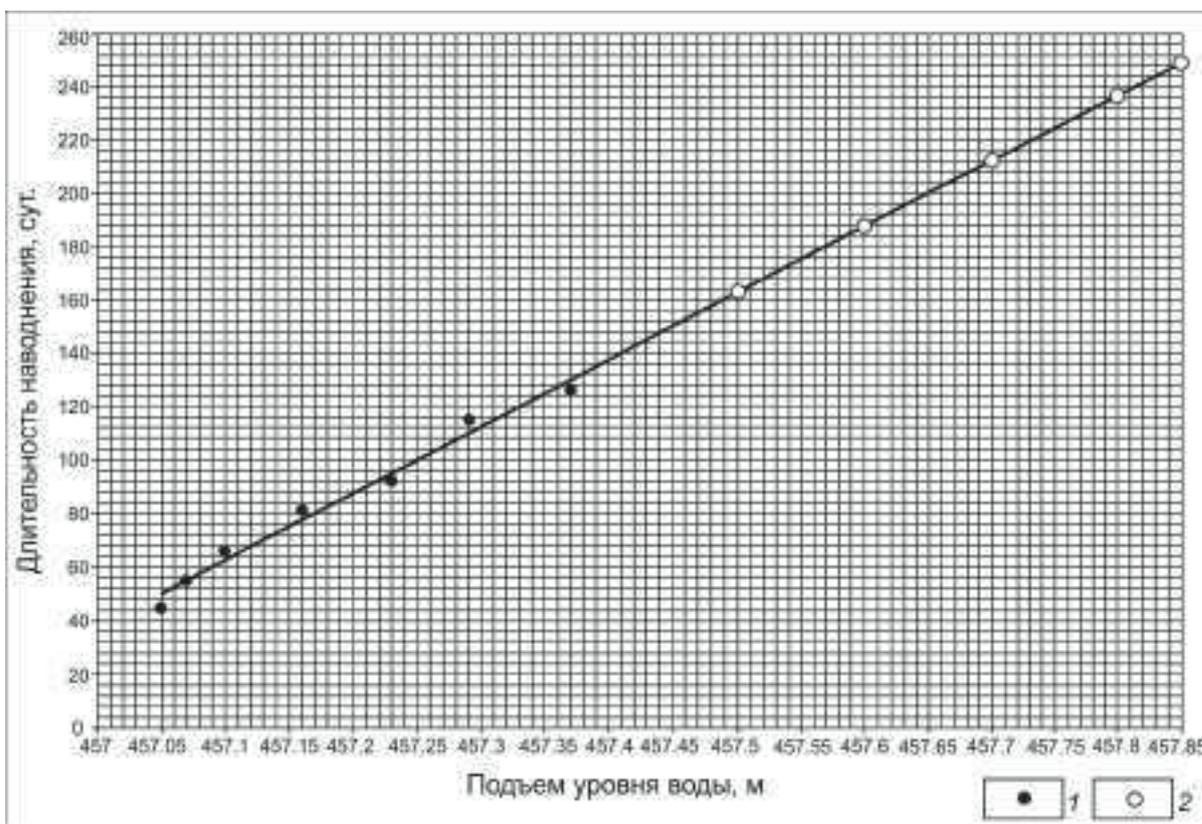


Рис. 4. Зависимость длительности наводнения от максимального подъема уровня с экстраполяцией значений до 457.85 м. Условные обозначения: 1 – наблюдаемые значения, 2 – значения, полученные при экстраполяции установленной зависимости в сторону предполагаемых максимальных уровней.

К примеру, при максимальном уровне 457.4 м наводнение будет продолжаться 138 дней, при уровне 457.5 м – 162 дня, при уровне 457.6 – 186 дней. Это необходимо для прогноза ущерба, который может быть нанесен берегу при подъеме уровня Байкала до абсолютных отметок значительно выше наблюдаемых в настоящее время.

#### **Воздействие геологического строения берега.**

Абразионное разрушение берега было детально изучено П.А. Агафоновым (1990). Он при помощи реперов наблюдал разрушение побережья Байкала в течение 6 лет, с 1969 по 1975 гг. Исследования проводились в 31 точке наблюдения на берегах Байкала сложенных различными породами. Им установлено, что ширина полосы разрушения берега зависит от геологического строения и геоморфологических условий местности. Наиболее активно размываются берега, представленные аккумулятивными шлейфами и террасами. В точках наблюдения рассчитана средняя скорость отступления берега за 6 летний период. Установлено, что усиление сноса рыхлого материала отчетливо увязываются с высокими уровнями воды в Байкале в 1971 и 1973 гг (рис.5).

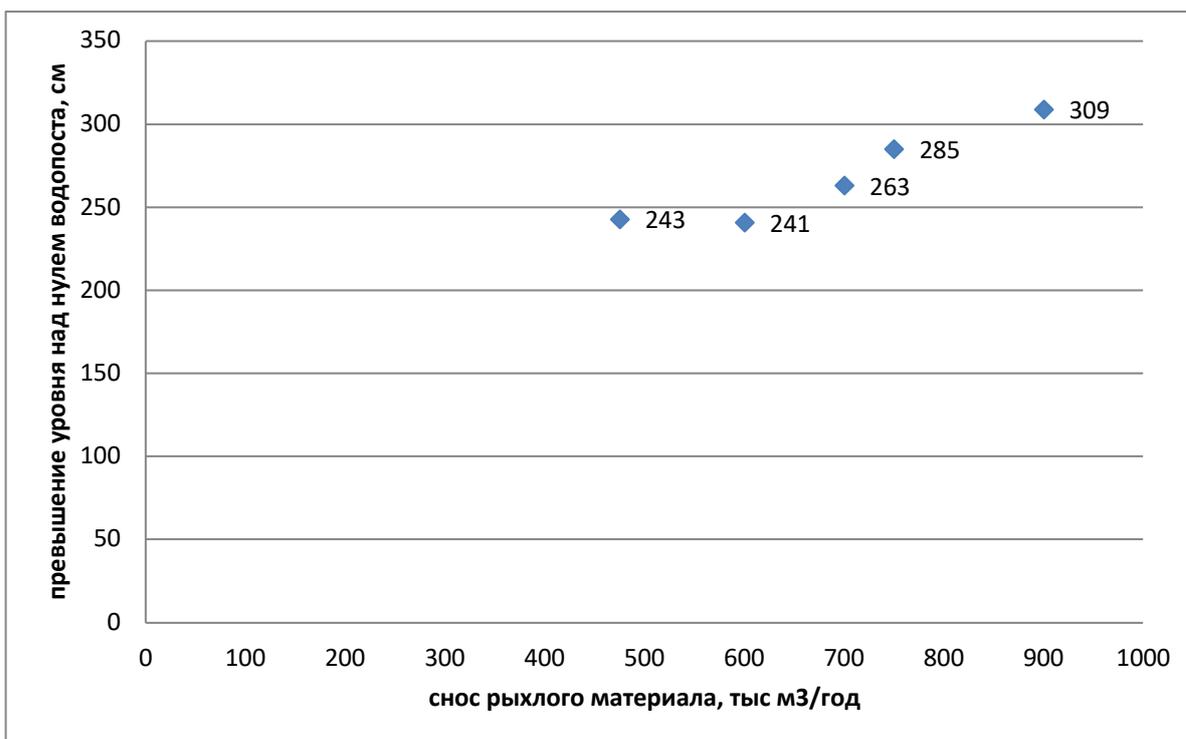


Рис. 5. Снос рыхлого материала с берегов в сопоставлении с уровнем воды в Байкале (Агафонов, 1990). Примечание: НПУ соответствует 266 см над нулем графика водопоста.

В маловодные годы снос рыхлого материала составлял от 475 до 600 тыс. т /год. При уровне воды соответствующему НПУ снос возрос до 700 тыс.т/год, а при уровне выше НПУ составил от 750 до 900 тыс.т/год. Приведенные данные указывают на то, что в период наводнений резко возрастает снос рыхлого материала в озеро. Но, как указывает сам автор публикации, приведенные значения необходимо рассматривать как приблизительные, так как периоды наблюдений были неравномерными, многоводные годы перекрывались маловодными. Картина сноса материала в зависимости от уровня воды в озере оказалась сглаженной, наименьшее количество абразионного материала сносимого в озеро в маловодные годы установить не удалось. Разница между максимальным и минимальным сносом, установленным в эксперименте, составляет 425 тыс. т/год. То есть в многоводный год снос рыхлого материала возрос почти в два раза, что и проявилось в резком размыве побережья. Произошедшие разрушения берегов в этот период были зафиксированы многими исследователями.

Снос материала с берега в маловодные годы, несомненно, происходит, но в эти годы, вероятно, определяющий вклад вносит не абразия, а другие процессы – плоскостной смыл, струйчатая эрозия, оврагообразование, солифлюкция, эоловый перенос пыли, разрушение берегов при движении льда, разрушение берегов эрозией и др.

В целом, можно заключить, что были получены интересные результаты, которые имеют научное и практическое значение. Но они являются частным случаем протекания абразионного процесса в конкретный промежуток времени. Экстраполировать эти данные на другие отрезки времени затруднительно. Если бы наблюдения продолжались десять лет, скажем с 1966 по 1975 год. В этот отрезок времени большая часть лет относится к маловодным, то, естественно, скорость отступления берега была бы меньше, чем установленная за шесть лет. То есть на основании полученных экспериментальных данных, представленных в таком виде, как скорость отступления в год, невозможно оценивать ущерб наносимый абразией лесным, сельскохозяйственным землям, так как вычисленная средняя скорость отступления берега справедлива только для этого конкретного отрезка времени. Тем более на основании этих данным невозможно предсказать интенсивность абразии при другом уровне стояния воды.

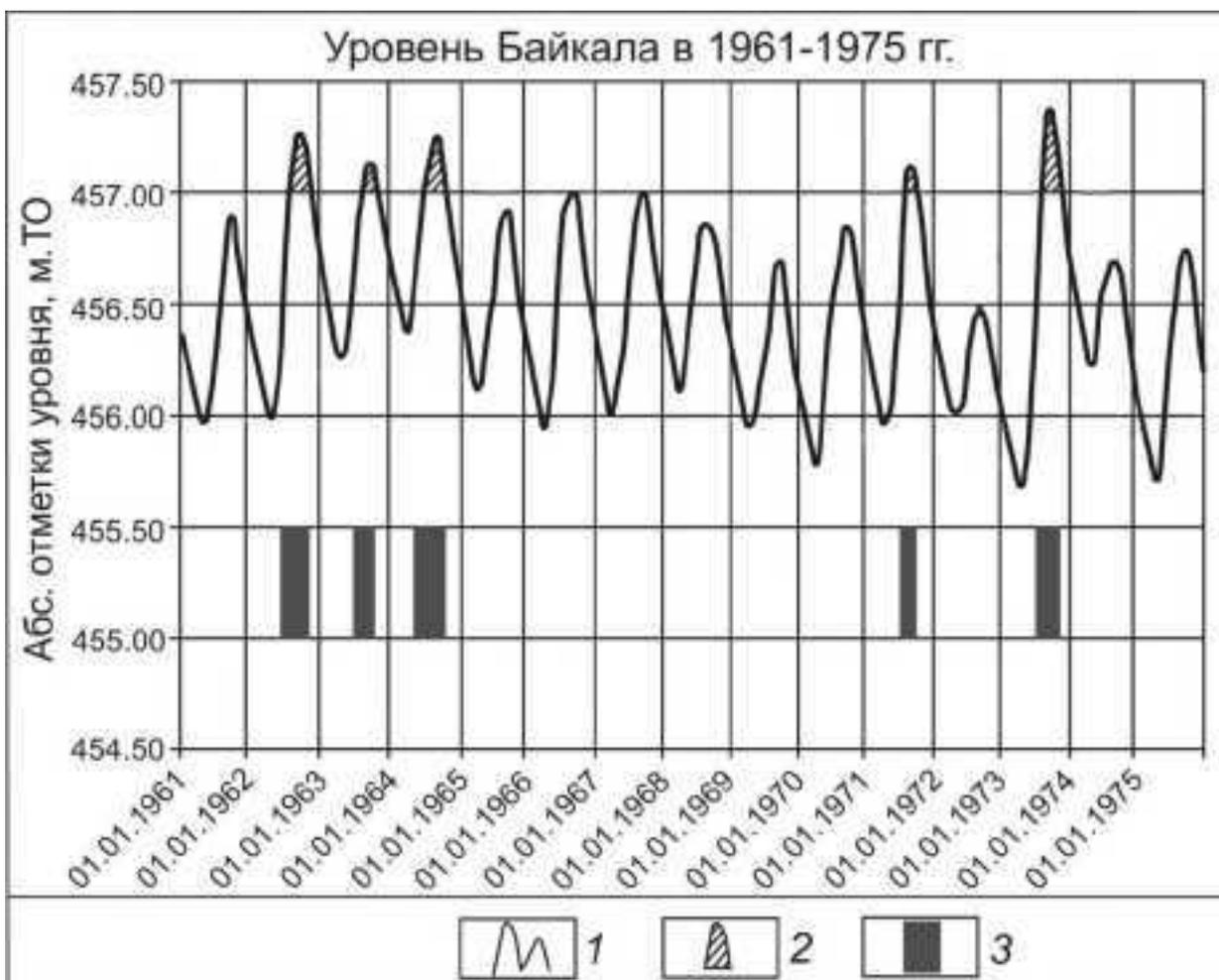


Рис. 6. Уровень воды в Байкале в 1961-1975 гг и интенсивность разрушения берегов. Условные обозначения: 1 – линия изменения уровня, 2 –уровень Байкала выше 457 м, 3 – протекание аномальной абразии, зафиксированное в опубликованной литературе.

Для того, чтобы избежать возникшие затруднения необходимо вычлнить главные факторы, которые определяют абразию. Рассмотрим график изменения уровня Байкала, который наблюдался в 1961-1975 годах на Байкале, и сопоставим его с интенсификацией абразии и сопутствующим ей процессом разрушения берега (рис.6). За этот промежуток времени интенсивное разрушение берега происходило пять раз (Гидроэнергетика..., 1999). Как мы уже выяснили, абразия интенсифицируется, когда уровень Байкала превышает 457 м, а при более низких отметках ее воздействие на берег минимальное. Как мы уже сказали, в этом случае разрушение берегов протекает без ее участия и абразию условно можно считать «нулевой». Конечно, в каких-то конкретных местах могут создаваться условия для ее протекания, но в целом на побережье происходит затухание абразии, энергия волн расходуется на перенос и переотложение осадков.

При достижении уровня 457 м ТО, сформировавшиеся вдоль берега за длительный промежуток времени аккумулятивные формы подводного рельефа, уже не тормозят волны, и они начинают разрушать берег. Причем, определяющим фактором интенсивности абразии, являются не абсолютные отметки уровня воды, а длительность стояния уровня выше 457 м. Это связано с тем, что для возникновения абразии кроме высокого уровня воды необходимо, чтобы в озере начали формироваться волны высотой более 1.3 м. Возникновение волнения на озере носит вероятностный характер, и чем длительнее стояние высокого уровня в озере, тем больше вероятность возникновения волн, которые смогут разрушить берег.

Рассмотрим, как изменялся уровень Байкала за шесть лет, когда проводился эксперимент В.П. Агафоновым. За этот промежуток времени уровень Байкала превышал 457 м два раза – в 1971 и 1973 гг. То есть разрушение берега, которое отмечено в эксперименте, произошло за эти два года, а не за шесть лет. Более того оно произошло за время, когда держался уровень воды выше 457 м. На рисунке 7 приведен график изменения уровня воды в Байкале в 1971 году.

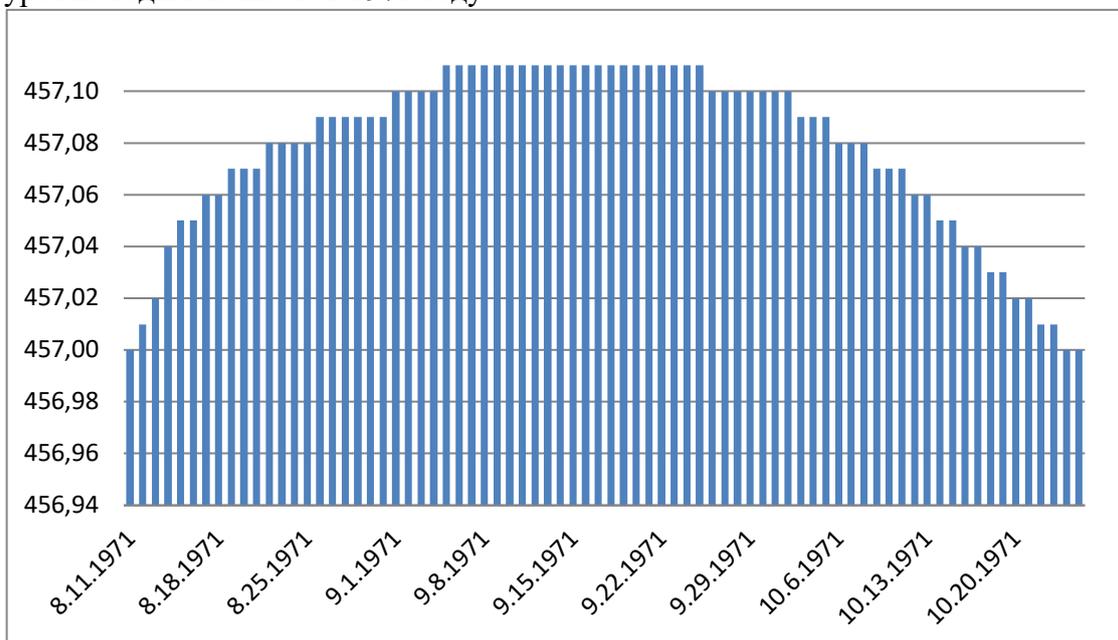


Рис. 7. Гистограмма уровня стояния воды в Байкале в 1971 г.

В 1971 году уровень 457 м был достигнут 11 августа и держался выше этой отметки до 25 октября (75 дней). Максимальный уровень достиг значений 457,11 м и держался 20 дней. В 1973 году уровень 457 м был достигнут 14 августа и держался выше этой отметки до 07 декабря (115 дней). Максимальный уровень достиг значений 457,37 и держался 8 дней (рис.8).

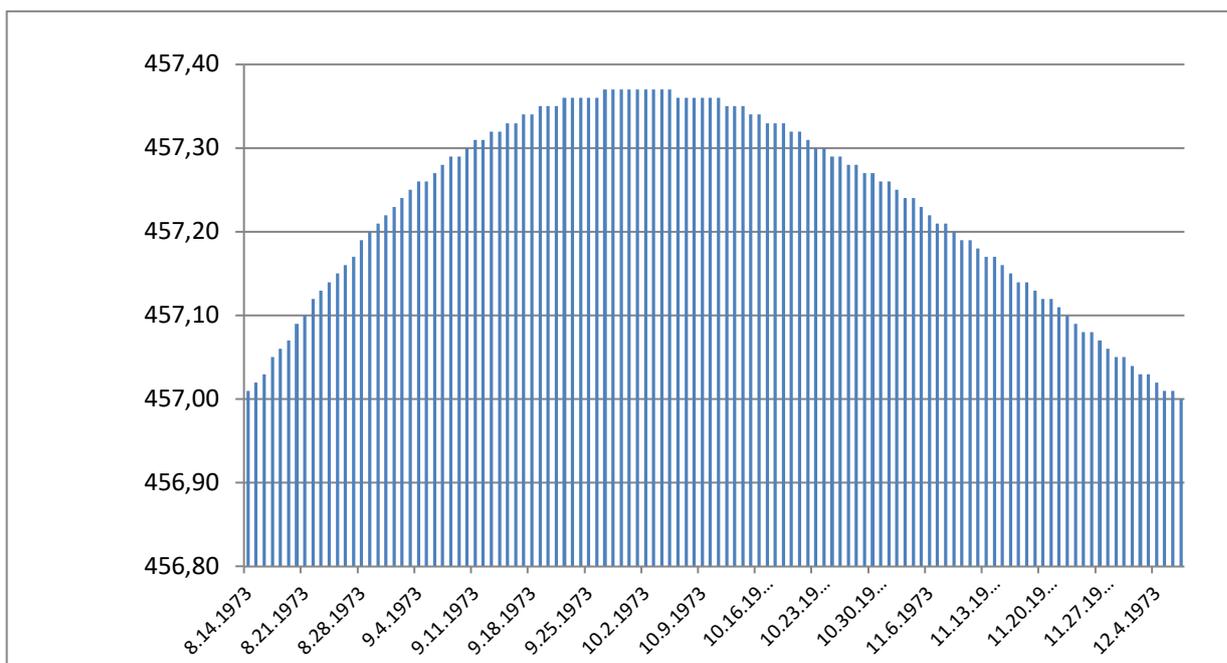


Рис. 8. Гистограмма уровня стояния воды в Байкале в 1973 г.

Основной вклад в абразионное разрушение побережья внесло волнение на озере в 1971 году – в течение 75 суток, а в 1973 году – в течение 115 суток. Суммарно абразия активно протекала в течение 190 суток. Таким образом, можно заключить, что абразионное разрушение берегов, установленное Б.П. Агафоновым, произошло за 190 суток, а не за 6 лет. На основании этих данных рассчитаем скорость отступления берега в точках наблюдения за сутки и, затем, абразионное разрушение берегов в 1971 и 1973 годах (табл. 2,3).

Таблица 2.

Отступление береговых абразионных уступов на юго-восточном побережье оз. Байкал за 1969-1975 гг.

Местоположение	Скорость отступления, см/год (Агафонов, 1990)	Отступление за 6 лет, см (Агафонов, 1990)	Скорость отступления, см/сут	Отступление берега за 1971 год (см)	Отступление берега за 1973 год (см)	Отступление берега за 2 многолетних года, см
п. Ключевка	105.7	634	3.34	3.34x75=250	3.34x115=384	634
п.Малая Езовка	64.5	387	2.04	153	235	388
м. Облом	1	6	0.03	2.25	3.45	5.7
У сквозной долины к оз. Котокельскому	2.8 68	16.8 408	0.09 2.15	6.75 161	10.35 247	17.1 408
о. Лиственичный	22.6	135.6	0.71	53	82	135
губа Каткова	2.5 18	15 108	0.08 0.57	6 42.7	9 65.6	15 108
м. Горевой Утес	8.9	53.4	0.28	21	32	53
южнее мыса Горевой Утес	23 2.4	138 14.4	0.73 0.07	55 5.2	84 8.0	139 13
м. Нижнее Изголовье	4	24	0.13	9.7	14.9	25
У р. Шумилихи	21.5	129	0.68	51	78	129
У р. Шегнанды	9	54	0.28	21	32	53
Губа Амнундакан	14.5 18	87 108	0.46 0.57	34.5 42.7	52.9 65.5	87 108
Губа Ая	9.5 5.2	57 31.2	0.3 0.16	22.5 12	34.5 18.4	57 30

Таблица 3.

Отступление береговых абразионных уступов на северо-западном побережье оз. Байкал за 1969-1975 гг.

Местоположение	Скорость отступления, см/год (Агафонов, 1990)	Отступление за 6 лет, см (Агафонов, 1990)	Скорость отступления, см/сут	Отступление берега за 1971 год (см)	Отступление берега за 1973 год (см)	Отступление берега за 2 многолетних года, см
У п. Нижнеангарск	19.2 18.7	115 112	0.6 0.6	45 45	69 69	114 114
южнее р. Тыи	19	114	0.6	45	69	114
м. Большой Черемшаный	1.2	7.2	0.04	2.8	4.6	7
м. Средний Кедровый	5	30	0.16	12	18,4	30
В б. Заворотной	6.1	36.6	0.19	14,3	21,9	36
У м. Саган-Морян	0.4	2.4	0.01	0,75	1,15	2
У р. Шартлы	3.9 7.5	23.4 45	0.12 0.24	0,6 18	14 28	15 46
Севернее пади Узур	11	66	0.35	26,3	40,3	67
м. Шинтуй-Хушун (Ольхон)	4.8	29	0.15	11,3	17,3	29



м. Ухан (Ольхон)	8.8	53	0.28	21	32	53
м. Саса (Ольхон)	40	240	1.26	95	145	240
б. Баян-Шунгей (Ольхон)	1.3	7.8	0.04	2.8	4.6	7
Около пади Курте	5	30	0.16	12	18	30
Около б. Песчаной	8.8 15.6	53 94	0.28 0.49	21 36,8	32 56,4	53 93
Падь Озерко	18.5 11.8	111 71	0.58 0.37	44 27,8	67 42,6	111 70
Южнее п. Большие Коты	17	102	0.54	41	62	103
б. Зобушка	10.8	64.8	0.34	25.6	39	65

На основании выявленных закономерностей можно рассчитать интенсивность абразионных процессов при разных уровнях воды в Байкале по формуле:

$$A = k D$$

Где: A – абразия за многоводный период года, см

k – скорость отступления берега в точке наблюдения, см/сут.

D – длительность многоводного периода (уровень выше 457 м), сут.

Коэффициент k характеризует геолого-геоморфологические условия побережья, его можно взять из таблиц 2,3 или из других источников, где проводился мониторинг. Для приближенной оценки абразии в местности с неизвестным значением k можно использовать метод аналогий. Значения этого показателя принимать на основании сопоставления геологических условий и состава пород по имеющимся геолого-геоморфологическим картам. Значение D определяется по графику, представленному на рисунке 2. Максимальный уровень воды в наводнения можно взять также из таблицы 1.

Методика позволяет рассчитать уничтожение береговой полосы, которое произошло в прошлом и сделать прогноз разрушений в будущем при разных уровнях воды в Байкале.

#### **Проверка достоверности методики.**

Рассмотрим разрушение берега абразией, произошедшее в 2020-2021 гг. В эти годы наблюдался подъем уровня выше НПУ. В результате абразии нанесен большой ущерб побережью: пострадали населенные пункты, объекты рекреации, линейные инженерные сооружения, земли лесного фонда и сельскохозяйственного назначения.

На рисунке 9 приведена гистограмма уровня Байкала в многоводный период 2020 года. Гистограмма имеет ассиметричный вид, что связано с техногенным регулированием уровня воды за счет интенсивного сброса через плотину. Имеющаяся гидрологическая информация ограничивается 49 днями стояния высокого уровня.

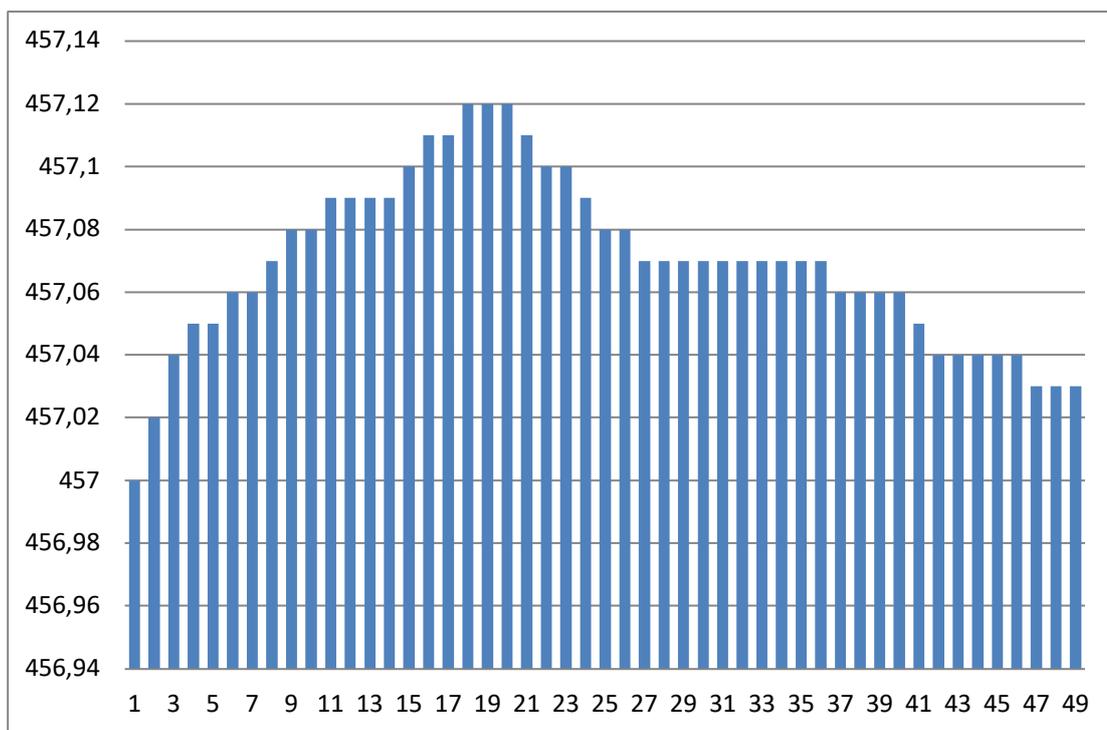


Рис. 9. Гистограмма уровня стояния воды в Байкале в 2020 г.

Максимальный уровень достиг значений 457.12, держался 3 дня. Для расчета абразии необходимо установить период высокого стояния уровня воды в Байкале. Воспользуемся графиком зависимости между уровнем и длительности многоводного периода, который представлен на рис. 4. Длительность многоводного периода составляет 68 дней.

На рисунке 10 представлена гистограмма уровня Байкала в 2021 году. Она также имеет ассиметричный вид за счет интенсивного спуска воды через плотину. В нашем распоряжении имеется информация уровня стояния воды только до 31 октября, когда уровень еще не достиг НПУ, поэтому воспользуемся графиком, приведенном на рисунке 4.

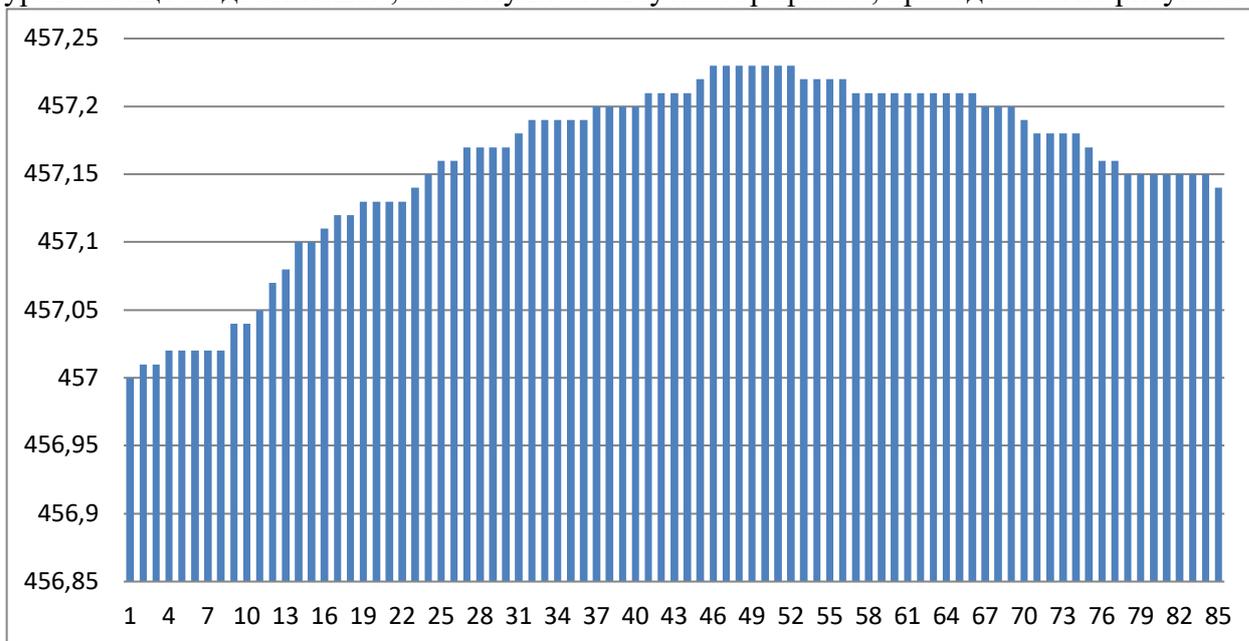


Рис. 10. Гистограмма уровня Байкала в 2021 г

В 2021 г максимальный уровень был на отметке 457.23 м, соответственно продолжительность многоводного периода составляет 92 дня.

На основании полученной информации была рассчитана абразия на ключевых участках побережья, где были проведены рекогносцировочные работы в полевой период 2022 г (табл.4).

Таблица 4

Разрушение берега на участках подверженных интенсивной абразии в 2020 и 2021 гг

Местоположение точки наблюдения	Скорость отступления, см/сут	Отступление берега за 2020 год (см)	Отступление берега за 2021 год (см)	Отступление берега за 2 многоводных года, см
п. Ключевка	3.34	$3.34 \times 68 = 227$	$3.34 \times 92 = 307$	534
п.Малая Езовка	2.04	139	188	327
У сквозной долины к оз. Котокельскому	2.15	146	198	344
о. Лиственничный	0.71	48	65	113
губа Каткова	0.57	39	52.4	91
южнее мыса Горевой Утес	0.73	50	67	117
У р. Шумилихи	0.68	46	63	109
п.Нижнеангарск	0.6	41	55	96
южнее р. Тыи	0.6	41	55	96

Обследование берега проводилось в июле 2022 г. На участке в районе п. Ключевка ранее берег был укреплен защитными сооружениями типа бун и волноломов. На укрепленных бунами участках абразионное разрушение берега произошло на отдельных участках. Ширина уничтоженного абразией берега составляет 1.5-2.0 м. В этих местах в основании террасы лежат песчаные отложения с почвой (рис.11). Между террасой и берегом сформирован широкий пляж, сложенный галькой. Там, где инженерных сооружений защиты берега не было, произошло значительное разрушение берега. Абразия сопровождалась оползнями, на побережье наблюдаются вывалы леса. Высокая пятиметровая терраса подмыта волнами, наблюдается сползание почв вместе с деревьями на пляж. Ширина разрушенного берега с вывалами леса составляет 3-4 м (рис.12). Протяженность такого участка разрушенного абразией берега составляет 500 м.



Рис.11. Участок берега Байкала, защищенный инженерными сооружениями, в районе п. Ключевка.



Рис.12. Обрушение берега в районе п. Ключевка с вывалом березового леса.

Абразионное разрушение берега в губе Каткова развивалось на большом протяжении. Абразионная терраса во многих местах располагается в 4-5 м от полотна автомобильной дороги. Суммарно длина автомобильной дороги подвергающейся абразии составляет более 2.0 км. Размыв берега на этом участке за 2020-2021 года в отдельных местах достигает 3-4 метров. В этих местах образовались воронки вымывания, вплотную приблизившиеся к автомобильной дороге Улан-Удэ-Усть-Баргузин (рис.13).



Рис.13. Абразионное разрушение высокой террасы, затронувшее насыпь автомобильной дороги.

В результате воздействия волн на всем побережье губы сформировалась абразионная терраса высотой 1-2 м. Размыв берега, вероятно, происходил не только под воздействием абразии, но и в результате эрозии движущимися потоками воды, которые формировались при стекании воды с верхних частей берега, куда происходило заплескивание волн. В результате произошло вымывание берега в виде многочисленных воронок. Вследствие этого береговая полоса на этом отрезке представляет собой ломанную линию с разной степенью размыва слагающих ее осадочных отложений (рис.14). При обследовании выявлены многочисленные места абразионного разрушения насыпи автомобильной дороги.



Рис.14. Абразионная терраса в губе Каткова.

Произошел размыв берега в районе мысовых тоннелей, который угрожает автомобильной дороге Севербайкальск – Нижнеангарск. Образовался абразионный уступ высотой 1 м, сложенный галькой. Обследование этого участка берега показало, что абразии подвержен берег протяженностью 200 м, расстояние от уреза воды до автомобильной дороги 10 м.

Северо-западное побережье Байкала, расположенное южнее устья р. Тьи подверглось интенсивному разрушению в результате протекания абразионных процессов.



Рис. 15. Абразионная терраса южнее детского лагеря «Радуга» (Севербайкальский район).

Урез воды располагается в 2-3 м от уступа террасы, сложенной хорошо размываемыми озерными и эоловыми отложениями. В результате абразии уничтожено 1-1.5 м берега заросшего хвойными породами деревьев (рис.15).

Исследования абразии, проведенные на некоторых участках берега Байкала, показали, что расчеты, основанные на предложенной методике определения интенсивности протекания абразийного процесса, подтверждаются полевыми обследованиями.

### Прогноз развития абразии в многоводные годы

На основании выявленных закономерностей протекания абразии на побережье Байкала появилась возможность дать прогноз разрушения берега при различной интенсивности наводнения. Результаты расчетов по разработанной методике оценки интенсивности абразии приведены в таблицах 5,6.

Таблица 5.

Интенсивность абразии в точках наблюдения, расположенных на юго-восточном берегу оз. Байкал, при прогнозируемых максимальных уровнях стояния воды, см/год

Номер на схеме	Максимальный уровень Байкала, м ТО	457.4	457.5	457.6	457.7	457.8	457.85
1	п. Малая Езовка	281	335	392	432	481	510
2	п. Ключевка	461	548	641	708	788	835
3	м. Облом	4,1	4,9	5,8	6,4	7,1	8
4	У оз. Котокельское	12 297	15 353	17 413	19 456	21 507	23 538
5	о. Лиственничный	98	116	136	150	168	178
6	губа Каткова	11 79	13 93	15 109	17 121	19 134	20 143
7	южнее мыса Горевой Утес	100 10	120 11	140 13	155 15	172 16	183 18
8	м. Горевой Утес	39	46	54	59	66	70
9	м. Нижнее Изголовье	18	21	25	28	31	33
10	У р. Шумилихи	94	111	131	144	160	170
11	У р. Шегнанды	39	46	54	59	66	70
12	Губа Амнундакан	63 79	75 93	88 109	97 121	109 134	115 143
13	Губа Ая	41 22	49 26	58 31	64 34	71 38	75 40

Таблица 6.

Интенсивность абразии в точках наблюдения, расположенных на северо-западном берегу Байкала, при прогнозируемых максимальных уровнях стояния воды, см/год

Номер на схеме	Максимальный уровень Байкала, м ТО	457.4	457.5	457.6	457.7	457.8	457.85
14	п. Нижнеангарск	83	98	115	127	142	150
15	южнее р. Тыи	83	98	115	127	142	150

16	м.Большой Черемшаный	5	7	8	8	9	10
17	м.Средний Кедровый	22	26	31	34	38	40
18	В б. Заворотной	26	31	36	40	45	48
19	У м. Саган-Морян	1,4	1,6	1,9	2,1	2,4	3
20	У р. Шартлы	17 33	20 39	23 46	25 51	28 57	30 60
21	м. Шинтуй-Хушун (Ольхон)	21	25	29	32	35	38
22	Севернее пади Узур	48	57	67	74	83	88
23	м. Саса (Ольхон)	174	207	242	267	297	315
24	б. Баян-Шунгей (Ольхон)	5,5	6,6	7,7	8,5	9,4	10
25	м. Ухан (Ольхон)	39	46	54	59	66	70
26	Около пади Курте	22	26	31	34	38	40
27	Около б. Песчаной	39 68	46 80	54 94	59 104	66 116	70 123
28	Падь Озерко	80 51	95 60	111 71	123 78	137 87	145 93
29	Южнее п. Большие Коты	74	89	104	114	127	135
30	б. Зобушка	47	56	65	72	80	85

Результаты расчетов показывают, что подъем уровня воды в Байкале до отметок выше наблюдаемых приведет к значительному разрушению берегов и во многих местах может привести к катастрофическим последствиям. В районе Ключевки подъем уровня до 457.5 м приведет за один год к разрушению высокой террасы на 5.48 м, что, несомненно, спровоцирует оползни. Со склонов могут сойти большие блоки пород на протяжении нескольких сот метров, что нарушит безопасность движения по железной дороге.

На участке автомобильной дороги в губе Каткова при уровне воды 457.5 м за год абразия может уничтожить 93 см берега. С учетом накладывания на абразию процессов эрозионного разрушения пород, которые наблюдались здесь в 2020-2021 гг может разрушиться автомобильная дорога.

В районе п. Нижнеангарск абразия может разрушить 98 см берега, что создаст опасность движению по автомобильной дороге, которая находится в 10 м от уреза воды.

Если уровень воды в Байкале будет поднят до 457.85 м, то абразия на этих участках возрастет в 1.5 раза, что приведет к многократному возрастанию опасностей в этих местах.

Уже сейчас можно говорить о необходимости строительства инженерных берегозащитных сооружений во многих обследованных местах побережья Байкала.

Прогноз разрушения берега можно делать не только в точках наблюдения, где экспериментально изучена скорость разрушения берега, но и на окружающей территории. Для этого необходимо использовать карту геолого-геоморфологического строения территории. Точность прогноза будет зависеть от масштаба используемых карт.

На рисунке 16 приведена схема развития процессов протекающих на берегу и в акватории озера. На схему вынесены точки, где был проведен мониторинг протекания абразии и масштаб карты.



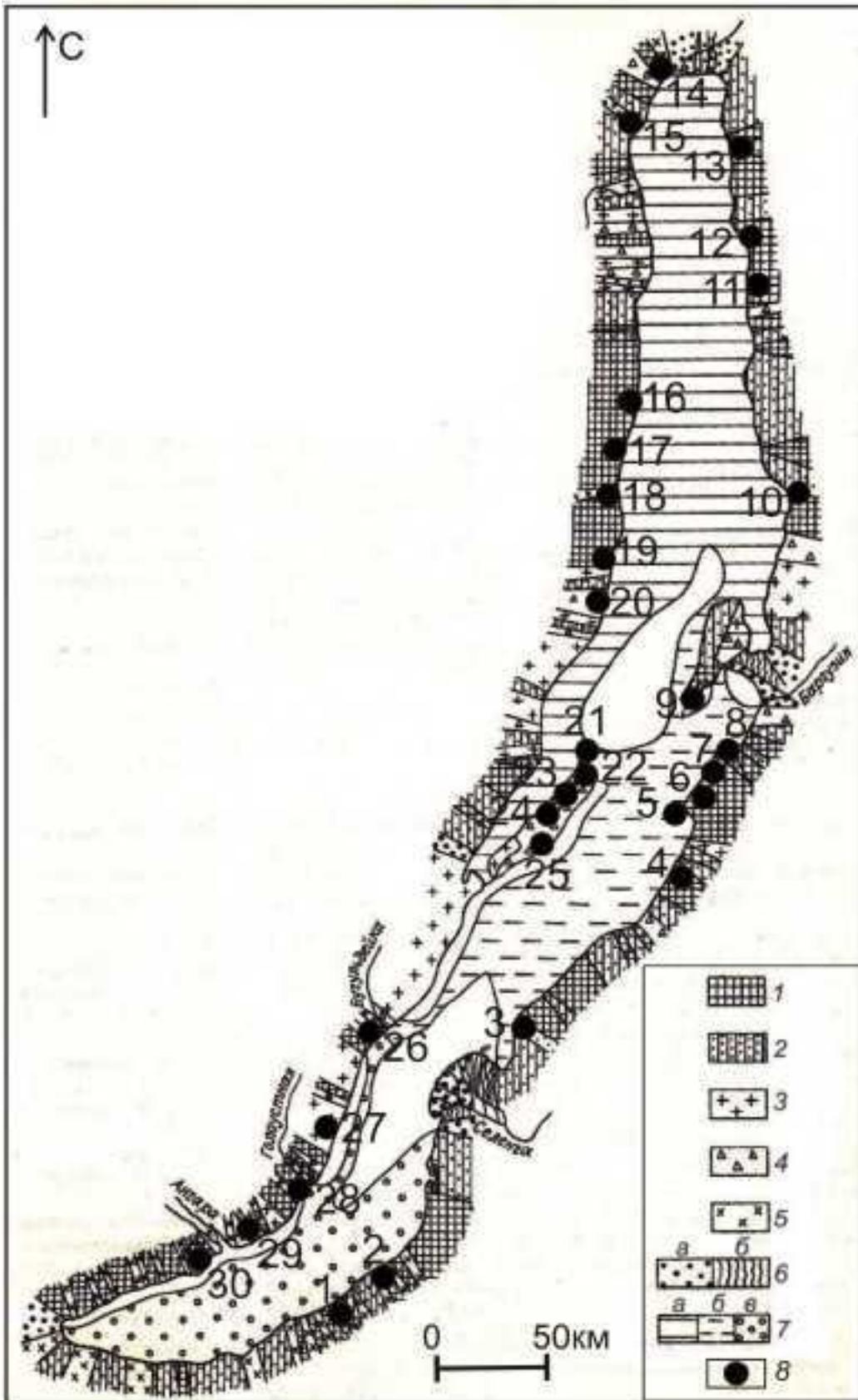


Рис. 16. Схема преобладающих процессов развития берегов оз. Байкал (Агафонов, 1990) с дополнениями авторов. Условные обозначения: 1 – отступление интенсивно абрадируемых уступов в аккумулятивных шлейфах и террасах; 2- эпизодический размыв низких аккумулятивных шлейфов в годы высоких уровней воды в озере; 3 – абразия скальных обрывов и коренных пород в основаниях склонов; 4- размыв рыхлого покрова в основаниях склонов; 5 – техногенно-укрепленные участки интенсивно абрадируемых уступов в шлейфах и террасах; 6 – аккумуляция: а – терригенная, б – биогенная; 7 – ареалы возможного накопления продуктов разрушения берегов на дне Байкала со среднегодовой скоростью (мкм/год): а – 19.3, б – 17, в – 72; 8 – точки проведения мониторинга.

На основании этой схемы можно сделать приблизительный прогноз интенсивности разрушения берега на территории, где не проводился мониторинг абразии. Наиболее уязвимы для абразии берега, представленные аккумулятивными шлейфами и террасами. Они занимают значительную часть побережья. Протяженность таких берегов составляет несколько сот километров. В юго-восточной части более двух сотен километров таких берегов обжиты населением, построены жилые и другие инженерные сооружения, используются для сельскохозяйственного производства. В северо-западной части побережья Байкала около ста пятидесяти километров побережья занято сосновым лесом. Лесные массивы располагаются в 1.5-2 м от уреза воды, и, естественно, будут уничтожены абразией в полосе 1.5-2 м.

### Заключение

Абразионное разрушение берегов Байкала происходит в многоводные годы, когда уровень Байкала превышает 457 м ТО. В маловодные годы происходит перераспределение смытых с берегов осадков по акватории озера. В прибрежной части Байкала в эти годы могут накапливаться осадочные отложения в виде песчаных кос, баров, пляжей. Но эти осадки легко уносятся вдольбереговыми течениями в другие места и опасность разрушения береговых террас абразией сохраняется.

Несомненно, абразия представляет собой один из самых опасных процессов разрушения берегов при подъеме уровня Байкала, этот процесс имеет вероятностный характер протекания, так как зависит от нескольких факторов. Поэтому при мониторинге в пунктах наблюдения фиксируются большие различия в разрушении берегов. Максимальные разрушения, зафиксированные в отдельных пунктах наблюдения, в другой многоводный период могут проявиться в других местах. Поэтому для прогноза абразии необходимо пользоваться максимальными значениями и распространять их на участки побережья сложенные сходными горными породами.

Предложенная методика расчета интенсивности годовой абразии на берегах Байкала, учитывающая длительность высокого стояния воды в озере, позволяет достоверно оценивать масштабы разрушения берегов. Методика позволяет сопоставлять абразию берегов при разном максимальном уровне воды в озере. На основании предложенной методики сделан прогноз развития абразии при планируемых подъемах уровня озера до 457.4, 457.5, 457.6, 457.7, 457.8, 457.85 м.

### Литература

1. Агафонов Б.П. Экзолитодинамика Байкальской рифтовой зоны [Текст]/ Б.П. Агафонов. – Новосибирск.: Наука. Сиб. отд-ние, 1990. – 176 с.
2. Вика С. Эоловые и абразионные процессы побережий у залива Провал на Байкале [Текст] / Вика С., Иметхенов А.Б., Овчинников Г.И., Снытко В.А., Щипек Т. - Иркутск: Из-во Институт земной коры СО РАН, 2006. – 56с.
3. Гидроэнергетика и состояние экосистемы озера Байкал [Текст]/ А.А. Атутов, Н.М. Пронин, А.К. Тулохонов и др.. – Новосибирск: Изд-во СО РАН, 1999. – 280 с.
4. Дельта реки Селенги – естественный биофильтр и индикатор состояния озера Байкал. [Текст]/ – Новосибирск.: Изд-во СО РАН, 2008. – 314 с.

5. Пинегин А.В. Динамика берегов оз. Байкал при новом уровне режиме [Текст] / А.В. Пинегин, А.А. Рогозин, Ф.Н.Лещиков, Л.Я. Кулиш, А.А.. Якимов - М.: Наука, 1976. — 88 с.
6. Рогозин А.А. Береговая зона Байкала и Хубсугула [Текст]/ А.А. Рогозин. – Новосибирск: Наука, 1993. – 168 с.
7. Чеботарев А.И. Общая гидрология [Текст]/ А.И. Чеботарев - Ленинград.: Гидрометеорологическое изд-во. 1960. 540 с.

### Методика расчета прогноза размыва абразионных берегов озера Байкал, ИЗК СО РАН

Прогноз размыва берегов оз. Байкал абразионного типа задача сложная, поскольку процесс переработки береговой линии при повышении уровня воды в водоёме зависит от многих факторов и климатических условий. Основными факторами, которые учитываются в расчётах прогноза являются – надводный и подводный профиль, геологическое строение, волновая энергия, период открытой воды на участке прогноза.

Для прогноза размыва берегов при подъеме воды в озере Байкал на уровень 475.1, 457.2, 457.3, 457.4, 457.5, 457.6, 457.7 и 457.85 м (ТО) использовали комбинированный метод расчёта, при котором расчеты проведены по концепции Брууна-Зенковича [1, 5] и по энергетический метод Е.Г. Качугина [8].

Концепция Брууна–Зенковича, согласно которой профиль берега будет сдвигаться как единое целое в сторону суши или в сторону моря вслед за ходом уровня водоёма (его повышением или понижением). В соответствии с законом энергия обрушающихся в береговой зоне волн частично рассеивается, а частично расходуется на перемещение слагающего дно несвязного материала в поперечном и вдольбереговом направлении, которое в свою очередь приводит к изменению рельефа береговой зоны: размыву в одних местах и аккумуляции в других. Конечной целью этих перемещений является достижение рельефом динамического равновесного состояния, при котором никаких дальнейших изменений, как по профилю, так и в плане, в среднем, не происходит. Следует подчеркнуть, что динамически равновесный профиль не остается неизменным. Под действием текущих волнений материал все время перемещается по склону к берегу и от берега, но не покидает профиль. Тем не менее, при относительно неизменных в долговременном плане внешних условиях осредненная форма профиля за длительный период остается практически неизменной. Таким образом, использование концепции Брууна–Зенковича позволяет установить устойчивый профиль водоёма при подъеме уровня на заданную величину.

Следует еще раз подчеркнуть, что динамически равновесный профиль не остается неизменным. Под действием текущих волнений материал все время перемещается по склону к берегу и от берега, но не покидает профиль. Тем не менее, при относительно неизменных в долговременном плане внешних условиях осредненная форма профиля за длительный период остается практически неизменной.

Для проведения расчетов были построены надводные и подводные профили участков. Расчёт величины отступления берега проведен по формуле Брууна, в расчёты заложен подъем уровня водоема от 457.10 до 457.85 м с шагом 10 см. Глубина замыкания выбрана исходя из профиля подводного склона (свал глубин на профиле) и составляла 5 или 10 м. Используя данные профиля были найдены значения длин активного профиля  $L$  между глубиной замыкания и вершиной пляжа и высота бермы (абразионного уступа). Формула Брууна:

$$R = \frac{L}{B + h_*} S \quad (1)$$

где  $R$  – смещение берега;  $S$  – изменение уровня водоема (подъем уровня воды);  $L$  – расстояние активной части профиля от пляжа до глубины замыкания  $h^*$ ;  $B$  – высота бермы.

По результатам полевых наблюдений и анализу динамики размыва берегов озера Байкал, сложенных рыхлыми отложениями, А.В. Пинегин и А.А. Рогозин [4, 12] пришли к выводу, что период стабилизации абразионных процессов наступает после 12 – 13 лет. Таким образом, можно предположить, что береговая линия сместится за 12 – 13 лет на величину, соответствующую значению  $R$  для выбранных участков при заданных параметрах подъема уровня воды в озере Байкал.

Известно, что максимальные размыв берегов происходит в первый год после подъема уровня воды в водохранилищах. Данные натуральных наблюдений на абразионных берегах озера Байкал подтверждают это [6, 12]. Анализ инструментальных натуральных наблюдений за динамикой размыва берегов озера Байкал позволил определить величины размыва в первый год после поднятия уровня воды в озере. По данным [7] динамика размыва берегов, сложенных рыхлыми отложениями – песками, супесями, суглинками и д.р. показывает, что среднее значение размыва берегов в первый год после подъема уровня составляет 30,4% от периода стабилизации абразионных процессов (в нашем случае за 13 лет).

Анализ полученных данных позволяет определить величину расчет размыва берегов озера Байкал как:

$$x = \frac{R}{13} * 1.3 \quad (2)$$

где  $X$  – размыва абразионного берега за 1 год;  $R$  – смещение береговой линии за период стабилизации абразионных процессов (13 лет); 1.3 – коэффициент учитывающий максимальный размыв в первый год после подъема уровня. Результаты расчетов по данному методу приведены в таблице 1.

Таблица 1. Прогнозная величина размыва абразионных берегов оз. Байкал (участки в пределах Иркутской области) при заданных уровнях воды в озере.

Участки	Уровень воды в оз. Байкал, м (ГО)				
	457,4	457,5	457,6	457,7	457,85
п. Култук	200	250	300	350	425
КБЖД 127-й км	36	45	54	63	77
КБЖД 153-й км	40	50	60	70	85
п. Б. Голоустное	290	363	435	508	616
п. Хужир т/б Байкальский острог	310	388	465	543	659
Автомаршрута Курма – Зама (западнее м. Ото-Хушун)	96	120	144	168	204
Автомаршрута Курма – Зама (восточнее устья р. Улан-Хан)	120	150	180	210	255
СНТ Локомотив, о.п. Буровщина ВСЖД	140	175	210	245	298
п. Солзан промплощадка БЦБК	108	135	162	189	230

Приложение

Модельные абразионные участки для озера Байкал, Иркутская область



Рис. 1 Модельные абразийные участки Иркутский и Слюдянский районы.



Рисунок 2.2.2 – Модельные абразийные участки Ольхонский район

Для проверки полученных данных был выполнен расчёт размыва берегового склона по методу Е.Г. Качугина учитывающий подъем уровня воды в озере Байкал на 85 см. до отметки 457.85 м (ТО).

Метод Е. Г. Качугина основан на следующих положениях [8]:

- в переработке берега участвуют волны всех высот и общий объем размывных пород пропорционален суммарной энергии волн в данном месте;
- интенсивность процесса переработки зависит от сопротивления пород размыву и высоты берега;
- процесс переработки затухает во времени по мере выработки профиля прибрежной отмели, и, это затухание характеризуется кривой параболического вида.

Исходя из приведенных положений, общий объем размывных пород может быть определен по формуле:

$$Q = E \cdot K_p \cdot K_b \cdot t^b \quad (3)$$

где  $Q$  – объем размывных пород на 1 м погонный метр берега, м<sup>3</sup>;  $E$  – средняя суммарная энергия волн за сезон открытой воды, тонн метры (тм);  $t$  – время размыва (число сезонов);  $b$  – показатель степени (меньше 1), зависящий от скорости затухания процесса;  $K_p$  – коэффициент, учитывающий высоту берега;  $K_b$  – коэффициент размываемости пород, зависящий от их литологического состава (табл. 1), м<sup>3</sup>/тм.

Показатель степени представляет собой отношение ширины абразионной части отмели к ширине всей отмели. Если отмель чисто абразионная, то показатель степени  $b$  достигает 0,95, в случае большой ширины аккумулятивной части отмели он снижается до 0,45 (в среднем значение  $b$  равно 0,7).

Коэффициент, учитывающий высоту берега, вычисляется по формуле:

$$K_b = h_b \cdot c \quad (4)$$

где  $h_b$  – средняя высота берега, м;  $c$  – коэффициент размерности, значение которого изменяется от 0,03 для легкоразмываемых, до 0,05 – для трудноразмываемых пород. При высоте берега более 30 м величина принимается равной единице.

Расчет объема берегового размыва может производиться на любой срок эксплуатации водохранилища. Возможно решение обратной задачи – определение времени переработки берега при заданном объеме размывных пород.

Для построения профиля переработки берега необходимо определить размеры зоны, в пределах которой происходит его размыв. Зона размыва зависит от амплитуды колебания уровней воды в водоёме.

Верхний уровень – нормальный подпорный горизонт (НПГ) – соответствует уровню 2-4% обеспеченности при высоком положении уровня воды. Нижний уровень – горизонт сработки (ГС) – уровню 96-98% обеспеченности при низких сработках безледного периода.

Для определения верхнего горизонта размыва к НПГ прибавляют 1/3 высоты рабочей волны, нижний горизонт размыва получают, откладывая от ГС вниз высоту

рабочей волны  $h_p$  (рис. 1). Под рабочей волной понимается волна, характерная для данного участка берега и производящая максимум размывающей работы.



Рисунок 1 – Построение профиля переработки берега по методу Качугина.

Для определения рабочей волны сначала по каждому активному румбу находим высоту волны 15% обеспеченности ( $H_{15\%}$ ), которая соответствует наибольшему значению суммарной энергии, т.е. с учетом длительности волнения. Затем находим среднее из этих значений по всем румбам.

Нами для определения параметров волн по волнообразующим факторам и вычисления длины волны и ее энергии при практическом применении метода Качугина использовался программный продукт «Береговой инженерный калькулятор» [11].

Построение зоны размыва начинается от точки  $a$ , соответствующей началу абразионной части отмели (рис. 1), от которой под углом  $\beta$  проводится прямая, отвечающая ровной поверхности абразионной отмели, до пересечения с продолжением верхнего горизонта размыва (точка  $b$ ). Угол  $\beta$  подбирается таким образом, чтобы площадь зоны размыва на профиле численно равнялась вычисленному объему размывных пород  $Q$ .

В надводной части профиль склона строится по аналогии с существующими в таких же геологических условиях наиболее крутыми склонами. Расстояние от уреза НСП до границы зоны разрушения (точка  $c$ ) представляет собой искомую величину переработки берега.

Ветер, дующий над поверхностью водоема, генерирует нерегулярные ветровые волны, параметры которых зависят от разгона (расстояния от подветренного берега до расчетной точки), скорости ветра и времени его действия, а также от глубины водоема.

Средняя высота ( $\bar{H}$ ) и период ( $\bar{T}$ ) волн в случае установившегося режима волнообразования (время действия ветра не влияет на параметры волн) могут быть вычислены по эмпирическим зависимостям, полученным Ю.М. Крыловым с соавторами [9], которые являются аналитической основой соответствующих номограмм, приведенных в СНиП 2.06.04-82:



$$\frac{g\bar{H}}{V^2} = 0.16 \left\{ 1 - \left[ 1 + 0.006 \left( \frac{gX}{V^2} \right)^{0.5} \right]^{-2} \right\} \times th \left( 0.625 \frac{\left( \frac{gh}{V^2} \right)^{0.8}}{\left\{ 1 - \left[ 1 + 0.006 \left( \frac{gX}{V^2} \right)^{0.5} \right]^{-2} \right\}} \right) \quad (5)$$

$$\frac{g\bar{T}}{V} = 3.1 \times 2\pi \left( \frac{g\bar{H}}{V^2} \right)^{0.625} \quad (6)$$

где  $V$  – скоростью ветра;  $X$  – длина разгона,  $h$  – глубина водоема на разгоне;  $g$  – ускорение свободного падения.

В случае если глубина на разгоне существенно изменяется, весь путь волн до расчетной точки разбивается на ряд последовательных участков с примерно постоянным уклоном дна, длиной  $l_1, l_2, \dots, l_i$  (рис. 2)

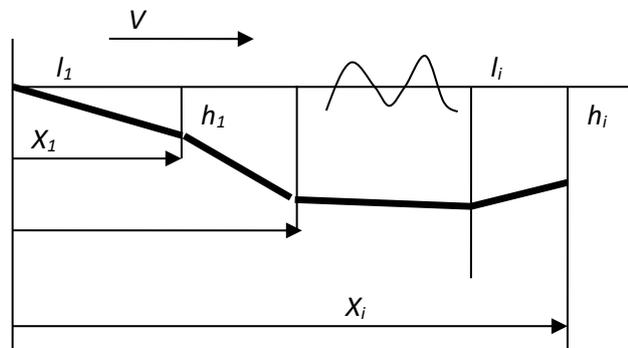


Рисунок 2 – Схема разбивки разгона на участки при изменяющейся глубине

Рассмотрим два последовательных участка  $i-1$  и  $i$  с глубинами  $h_{i-1}$  и  $h_i$  в конце участков (рис. 2). Пусть для участка  $i-1$  рассчитаны соответствующие значения  $H_{i-1}$  и  $T_{i-1}$ . Для определения параметров волн в конце следующего участка, прежде всего, по известным значениям  $H_{i-1}$ ,  $T_{i-1}$ ,  $V$  и  $h_i$  из формулы (5) определяют значение условного разгона  $\Delta X$ . Это значение складывается с длиной  $i$ -го участка ( $l_i$ ) для получения полного текущего разгона  $X_i$ . Затем, по формуле (5) для  $X_i$ ,  $V$  и  $h_i$  определяют параметры волн в конце данного участка.

Если решение уравнения (5) для  $\Delta X$  не может быть найдено, т.е. волна с высотой  $H_{i-1}$  не может существовать на глубине  $h_i$ , то имеет место предельный режим волнообразования, при котором параметры волн на  $i$ -том участке не зависят от разгона, а определяются лишь его относительной глубиной  $h_i / V^2$ .

Путем численного исследования выражения (5) было получено аппроксимационное аналитическое выражение для безразмерной высоты волн в предельном режиме, имеющее вид полинома 3-ей степени, которое является численным аналогом приводимых в СНиП номограмм:

$$\frac{gH}{V^2} = 0,084155 \left( \frac{gh}{V^2} \right)^3 - 0,13801 \left( \frac{gh}{V^2} \right)^2 + 0,15062 \left( \frac{gh}{V^2} \right) - 0,0014515 \quad (7)$$

Высота волны заданной обеспеченности в системе определяется умножением средней высоты волн на коэффициент  $K_{Hi\%}$ , зависящий от относительной глубины [13].

В практике инженерных расчетов реальное нерегулярное волнение допускается заменять последовательностью регулярных (монохромных) волн той же продолжительности с высотой  $H_{rms}$  и периодом  $T_p$ , которая является его энергетическим эквивалентом [10, 14].

$H_{rms}$  – среднеквадратическая высота реальных нерегулярных волн, а  $T_p$  – период, соответствующий пику их спектра. Эти величины выражаются через средние значения высоты и периода волн ( $H, T$ ), определенные по зависимостям (6) и (7) следующим образом [10]:

$$\frac{H}{H_{rms}} = \frac{\sqrt{\pi}}{2} = 0.886, T_p = 1.2T \quad (8)$$

Энергия ( $E$ ) одной регулярной волны с высотой  $H_{rms}$  и периодом  $T_p$ , приходящаяся на единицу длины ее фронта определяется как [14]:

$$E = \frac{1}{8} \rho g H_{rms}^2 L, \text{ Дж/м} \quad (9)$$

где  $\rho$  – плотность воды (принимается для пресной воды  $1000 \text{ кг/м}^3$ );  $g$  – ускорение свободного падения (принимается  $9,81 \text{ м/с}^2$ );  $L$  – длина волны, м.

Длина волны связана с ее периодом, так называемым дисперсионным соотношением:

$$\sigma^2 = gk \cdot \tanh kh, \sigma = \frac{2\pi}{T}, k = \frac{2\pi}{L} \quad (10)$$

где  $h$  – глубина воды, м;  $L$  – длина волны, м;

Это соотношение может быть решено для нахождения длины волны по известному значению ее периода с использованием аппроксимации Ханта [2]:

$$(kh)^2 = y^2 + \frac{y}{1 + \sum_1^6 a_n y^n}, y = \sigma^2 h / g, a_1 = 0.6666666666, a_2 = 0.3555555555 \quad (11)$$

$$a_3 = 0.1608465608, a_4 = 0.0632098765, a_5 = 0.0217540484, a_6 = 0.0065407983$$

Тогда, зная продолжительность волнения, можно определить его суммарную энергию за время действия с использованием выше приведенных формул (9 - 11):

$$E_{\Sigma} = E \cdot \left(\frac{D}{T_p}\right) \quad (12)$$

где  $E$  – энергия одной эквивалентной волны с высотой  $H_{rms}$  и периодом  $T_p$ ;  $D$  – продолжительность волнения, с.

Продолжительность волнения принимается равной продолжительности действия ветра соответствующего направления и скорости.

В свою очередь эту информацию можно получить из данных о повторяемости ветра по градациям скорости и направлениям по ближайшей к рассматриваемому участку берега метеостанции.

По данным таблицы метеоданных можно оценить среднюю продолжительность действия ветра по градациям скорости и направлениям за период открытой воды, полагая, что один случай наблюдений соответствует интервалу времени равному 3 часа:

$$D_i = \frac{N_i \cdot T}{Y}, \text{ час/год} \quad (13)$$

где  $D_i$  – средняя продолжительность действия ветра данной градации и направления, час/год;  $N_i$  – число случаев по данной градации и направлению за период наблюдений;  $T$  – интервал времени между сроками наблюдений, час.  $T = 3$  час;  $Y$  – число сезонов (лет) наблюдений, годы.

В соответствии с рекомендациями, изложенными в [14], для расчета параметров волн следует принимать верхнее значение скорости в градации, приведенное к уровню 10 м над поверхностью бассейна. Приведение к уровню 10 м производится по форму

$$V_{10} = K_z \cdot V_z \quad (14)$$

где  $V_{10}$  – скорость ветра на высоте 10 м над поверхностью бассейна, м/с;  $V_z$  – скорость ветра, измеренная на высоте  $Z$  над поверхностью водоема, м/с;  $K_z$  – коэффициент приведения, определяемый по таблице 2.

Таблица 2.

Значения коэффициентов  $K_z$  для приведения скорости ветра, измеренной на уровне  $Z$ , к уровню 10 м над поверхностью бассейна [14].

$Z$ , м	2	3	4	5	7	10	15	20	25	30
Вода теплее воздуха										
$K_z$	1,14	1,10	1,07	1,05	1,02	1,00	0,97	0,95	0,94	0,93
Вода холоднее воздуха										
$K_z$	1,30	1,21	1,15	1,12	1,05	1,00	0,95	0,91	0,88	0,85
среднее	1,220	1,155	1,110	1,085	1,035	1,00	0,960	0,930	0,910	0,890

В случае если температура воды или\и воздуха неизвестна, используется среднее из значений коэффициентов таблицы 3 для случаев «вода теплее воздуха» и «вода холоднее воздуха» [14].

Для тех ситуаций, когда значение высоты измерений скорости ветра выходит за пределы значений, указанных в таблице 3, для получения необходимого значения  $K_z$ , на основе имеющихся в этой таблице данных, нами была построена аппроксимационная зависимость  $K_z = f(Z)$ , представленная на рисунке 5.

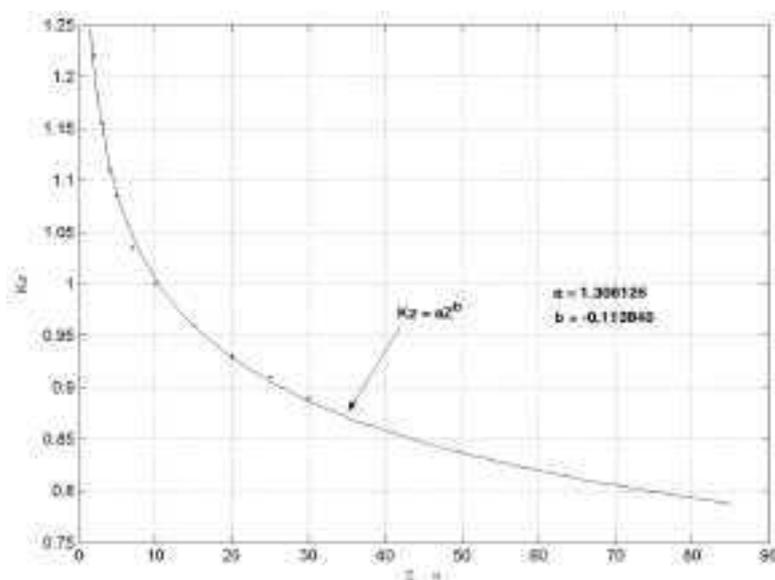


Рисунок 3 – Аппроксимационная зависимость для определения значения коэффициентов  $K_z$  для приведения скорости ветра, измеренной на уровне  $Z$ , к уровню 10 м над поверхностью бассейна

Для перевода единиц энергии системы СИ (Дж) в приведенных выше формулах в единицы Технической системы (тонн·метры), использованной автором метода, применяются следующие соотношения:

$$1 \text{ т} \cdot \text{м} = 1000 \text{ кгс} \cdot \text{м}, 1 \text{ кгс} \cdot \text{м} = 9,81 \text{ Дж} \quad (15)$$

Такой переход необходим, поскольку значения коэффициентов в основной формуле метода определялись на основе единиц технической системы.

Энергия ветрового волнения была рассчитана для четырех метеостанций – Хамар-Дабан, Большое Голоустное (таблица 3), Бабушкин и Большой Ушканий. Для расчетов использовались данные ближайшей метеостанции к расчетному участку.

Таблица 3.

Повторяемость ветров по м/с Большое Голоустное.

Скорость ветра	Направление ветра							
	С	ССВ	СВ	ВСВ	В	ВЮВ	ЮВ	ЮЮВ
0-5	9,76	0,51	0,38	0,39	0,70	0,33	0,31	0,39
5-10	9,87	1,35	0,85	1,47	1,57	0,52	0,39	0,59
10-15	4,29	0,54	0,75	1,97	1,03	0,12	0,11	0,15
15-20	0,30	0,08	0,16	0,53	0,13	0,01	0,01	0,02
20-25	0,06	0,00	0,01	0,02	0,00	0,00	0,00	0,00
>25	0,00	0,00	0,00	0,00	0,00	0,00	0,00	0,00
<b>Всего</b>	<b>24,27</b>	<b>2,49</b>	<b>2,15</b>	<b>4,38</b>	<b>3,44</b>	<b>0,98</b>	<b>0,82</b>	<b>1,16</b>
Скорость ветра	Направление ветра							
	Ю	ЮЮЗ	ЮЗ	ЗЮЗ	З	ЗСЗ	СЗ	ССЗ
0-5	1,17	0,88	0,70	0,29	0,45	0,41	0,75	1,51
5-10	2,10	2,74	1,45	0,77	0,94	0,99	2,29	7,73
10-15	0,54	1,01	0,76	0,46	0,70	0,97	2,38	5,91
15-20	0,04	0,08	0,09	0,08	0,12	0,28	0,94	1,30

20-25	0,00	0,00	0,01	0,02	0,04	0,07	0,38	0,44
>25	0,00	0,00	0,00	0,00	0,00	0,01	0,05	0,06
<b>Всего</b>	<b>3,87</b>	<b>4,72</b>	<b>3,00</b>	<b>1,62</b>	<b>2,25</b>	<b>2,73</b>	<b>6,78</b>	<b>16,94</b>

Сравнение результатов расчетов по методу Е.Г. Качугина показали схожие данные с результатами расчетов по методике с использованием концепции Брууна-Зенковича и применением формулы Брууна.

#### Литература:

1. Bruun P. Sea-level rise as a cause of shore erosion //Journal of the Waterways and Harbors division. – 1962. – Т. 88. – №. 1. – С. 117-130.
2. Hunt J.F. Direct solution of the wave dispersion equation // J. waterway, port, coastal and ocean eng. – 1979. – Vol. 105, №WW4.
3. Строительные нормы и правила (СНиП) 2.06.04-82 (Нагрузки и воздействия на гидротехнические сооружения (волновые, ледовые и от судов) – Госстрой СССР, 1984 (с изм. 1, 1989; с изм. 2, 1995). – 75 с.
4. Динамика берегов озера Байкал при новом уровненом режиме. Пинегин А.В., Рогозин А.А., Лещиков Ф.Н., Кулиш Л.Я., Якимов А.А. – Москва: Изд-во «Наука», 1976. – 88 с.
5. Зенкович В.П. Основы учения о развитии морских берегов / В.П. Зенкович. – М.: Изд-во АН СССР, 1962. – 711 с Золотарев Г.С., Калинин Э.В., Минервин А.В. Учебное пособие по инженерной геологии. М., 1970.
6. Иметхенов А.Б. Динамика изменений берегов // Байкал. Природа и люди. Под ред. А.К. Тулохонова. - Улан-Удэ: ЭКОС, Изд-во БНЦ СО РАН, 2009.
7. Исследования природных процессов на островном баре Ярки (северный Байкал) и разработка научно обоснованных рекомендаций по предотвращению вредного воздействия вод на его берега и восстановлению утраченных территорий. Том 1. Комплексный анализ состояния островного бара Ярки: отчет НИР/ИВЭП СО РАН; рук. А.Ш. Хабидов. Барнаул, 2013. 102 с.
8. Качугин Е.Г. Рекомендации по изучению переработки берегов водохранилищ / Всесоюзный институт гидрогеологии и инженерной геологии (ВСЕГИНГЕО). – М.: Госгеолтехиздат, 1959 – 89 с.
9. Крылов Ю.М., Стрекалов С.С., Цыплухин В.Ф. Ветровые волны и их воздействие на сооружения. – Л.: Гидрометеиздат, 1976. – 256 с.
10. Леонтьев И.О. Прибрежная динамика: волны, течения, потоки наносов. М.: ГЕОС, 2001 – 272 с.
11. Леонтьев И.О., К.В. Марусин, К.Б. Кошелев, А.А. Шибких Программные продукты для математического моделирования и прогнозирования береговых процессов волновой природы / в кн. Создание искусственных пляжей, островов и других сооружений в береговой зоне морей, озер и водохранилищ. Труды международной конференции «Создание и использование искусственных земельных участков на берегах и акваториях

водоемов», Новосибирск 20-25 июля 2009 г. / отв. ред. А.Ш. Хабидов; Федерал. агентство вод. ресурсов, ИВЭП СО РАН, Совет РАН по проблемам Мирового Океана, Рабочая группа «Морские берега». – Новосибирск: Изд-во СО РАН, 2009. – стр. 24 – 31.

12. Пинегин А.В. Прогноз переработки берегов естественных водоемов на примере озера Байкал // Долгосрочные прогнозы природных явлений. – Новосибирск: Наука, 1977. – с. 29-33.

13. Руководство по расчету элементов гидрологического режима в прибрежной зоне морей и в устьях рек при инженерных изысканиях / отв. ред. Б.Х. Глуховский – Госгидромет, ГОИН, ПНИИС – М.: Гидрометеиздат, 1978. – 535 с.

14. Свод правил (СП) 32-103-97. Проектирование морских берегозащитных сооружений – корпорация Трансстрой, 1997. – 166 с.

Данные прогнозных расчетов абразионного разрушения берегов оз. Байкал (в границах Иркутской области) и Иркутского водохранилища при колебаниях уровня озера 457,0 – 457,85 м (ТО)

Таблица 1 - Данные прогнозных расчетов абразионного разрушения берегов оз. Байкал (в границах Иркутской области) при колебаниях уровня озера 457, 0 – 457, 85 м (ТО)

№ участка	Длина участка, км	Координаты крайних точек (WGS-84)	Ширина отступления берега при различных уровнях воды в оз. Байкал, м (ТО)								Площади потери земель, м <sup>2</sup>							
			457,1	457,2	457,3	457,4	457,5	457,6	457,7	457,85	457,1	457,2	457,3	457,4	457,5	457,6	457,7	457,85
Ольхонский район																		
1	2,58	54° 32' 13", 108° 39' 19" 54° 31' 20", 108° 37' 41"	0,15	0,29	0,44	0,58	0,73	0,88	1,02	1,24	377	754	1131	1509	1886	2264	2642	3205
2	2,67	54° 31' 12", 108° 37' 41" 54° 30' 17", 108° 35' 55"	0,15	0,29	0,44	0,58	0,73	0,88	1,02	1,24	390	780	1170	1561	1951	2341	2732	3314
3	0,69	54° 29' 54", 108° 35' 12" 54° 29' 39", 108° 34' 45"	0,15	0,29	0,44	0,58	0,73	0,88	1,02	1,24	101	202	304	406	507	609	710	861
4	5,76	54° 29' 36", 108° 34' 47" 54° 27', 108° 32' 58"	0,15	0,29	0,44	0,58	0,73	0,88	1,02	1,24	842	1684	2527	3369	4212	5053	5897	7153
5	0,82	54° 26' 44", 108° 32' 43" 54° 26' 22", 108° 32' 19"	0,15	0,29	0,44	0,58	0,73	0,88	1,02	1,24	119	238	357	477	596	716	835	1013
6	5,09	54° 26' 19", 108° 32' 18" 54° 23' 51", 108° 31' 28"	0,15	0,29	0,44	0,58	0,73	0,88	1,02	1,24	743	1485	2229	2970	3715	4459	5200	6308
7	1,53	54° 23' 7", 108° 30' 43" 54° 22' 19", 108° 31' 1"	0,15	0,29	0,44	0,58	0,73	0,88	1,02	1,24	225	449	674	895	1121	1344	1569	1903
8	0,67	54° 22' 10", 108° 30' 49" 54° 21' 52", 108° 30' 29"	0,15	0,29	0,44	0,58	0,73	0,88	1,02	1,24	98	197	296	394	494	592	690	837
9	0,12	54° 21' 40", 108° 30' 3" 54° 21' 36", 108° 30' 1"	0,15	0,29	0,44	0,58	0,73	0,88	1,02	1,24	18	36	54	72	89	108	125	152
10	0,3	54° 21' 29", 108° 30' 2" 54° 21' 20", 108° 29' 58"	0,15	0,29	0,44	0,58	0,73	0,88	1,02	1,24	43	87	130	174	217	261	305	370
11	0,26	54° 20' 52", 108° 30' 6" 54° 20' 44", 108° 30' 1"	0,15	0,29	0,44	0,58	0,73	0,88	1,02	1,24	37	75	112	149	186	223	260	316
12	0,09	54° 20' 38", 108° 29' 55" 54° 20' 35", 108° 29' 55"	0,15	0,29	0,44	0,58	0,73	0,88	1,02	1,24	14	27	41	54	68	81	95	115
13	0,43	54° 20' 28", 108° 29' 59"	0,15	0,29	0,44	0,58	0,73	0,88	1,02	1,24	64	126	190	254	316	380	443	537

№ участка	Длина участка, км	Координаты крайних точек (WGS-84)	Ширина отступления берега при различных уровнях воды в оз. Байкал, м (ТО)									Площади потери земель, м <sup>2</sup>						
			457,1	457,2	457,3	457,4	457,5	457,6	457,7	457,85	457,1	457,2	457,3	457,4	457,5	457,6	457,7	457,85
		54° 20' 14", 108° 30' 1"																
14	1,34	54° 20' 1", 108° 29' 54" 54° 19' 18", 108° 29' 39"	0,15	0,29	0,44	0,58	0,73	0,88	1,02	1,24	197	390	587	782	979	1173	1368	1661
15	1,87	54° 18' 51", 108° 29' 33" 54° 17' 56", 108° 30' 5"	0,15	0,29	0,44	0,58	0,73	0,88	1,02	1,24	272	546	818	1091	1364	1638	1910	2318
16	1,49	54° 17' 24", 108° 29' 17" 54° 17' 11", 108° 28'	0,15	0,29	0,44	0,58	0,73	0,88	1,02	1,24	216	438	653	873	1091	1308	1527	1851
17	0,73	54° 16' 52", 108° 27' 35" 54° 16' 32", 108° 27' 14"	0,15	0,29	0,44	0,58	0,73	0,88	1,02	1,24	106	214	320	427	533	641	747	906
18	4,84	54° 16' 25", 108° 27' 9" 54° 14' 17", 108° 25' 14"	0,15	0,29	0,44	0,58	0,73	0,88	1,02	1,24	708	1408	2118	2827	3528	4235	4943	5995
19	0,76	54° 14' 11", 108° 25' 13" 54° 13' 47", 108° 25' 6"	0,15	0,29	0,44	0,58	0,73	0,88	1,02	1,24	112	221	333	444	554	665	776	941
20	3,26	54° 12' 35", 108° 23' 26" 54° 11' 2", 108° 22' 16"	0,15	0,29	0,44	0,58	0,73	0,88	1,02	1,24	477	950	1427	1904	2378	2855	3331	4039
21	1,05	54° 10' 5", 108° 20' 36" 54° 9' 41", 108° 19' 57"	0,15	0,29	0,44	0,58	0,73	0,88	1,02	1,24	153	305	458	612	764	917	1070	1299
22	3,69	54° 9' 23", 108° 19' 39" 54° 8' 13", 108° 17'	0,15	0,29	0,44	0,58	0,73	0,88	1,02	1,24	539	1081	1617	2157	2695	3237	3776	4582
23	2,74	54° 8' 1", 108° 16' 57" 54° 6' 37", 108° 17' 28"	0,15	0,29	0,44	0,58	0,73	0,88	1,02	1,24	401	797	1197	1599	1998	2397	2796	3393
24	0,27	54° 6' 23", 108° 17' 32" 54° 6' 15", 108° 17' 30"	0,15	0,29	0,44	0,58	0,73	0,88	1,02	1,24	39	80	120	160	199	239	280	339
25	0,32	54° 4' 51", 108° 17' 3" 54° 4' 42", 108° 16' 57"	0,15	0,29	0,44	0,58	0,73	0,88	1,02	1,24	47	94	142	190	237	284	332	403
26	1,74	54° 4' 22", 108° 16' 51" 54° 3' 31", 108° 16' 43"	0,15	0,29	0,44	0,58	0,73	0,88	1,02	1,24	254	508	762	1015	1272	1524	1778	2158
27	0,32	54° 3' 23", 108° 16' 31" 54° 3' 14", 108° 16' 24"	0,15	0,29	0,44	0,58	0,73	0,88	1,02	1,24	46	92	140	185	231	277	324	393
28	0,99	54° 2' 42", 108° 15' 35" 54° 2' 10", 108° 15' 35"	0,15	0,29	0,44	0,58	0,73	0,88	1,02	1,24	146	288	434	579	724	868	1013	1229
29	0,34	54° 1' 20", 108° 15' 8" 54° 1' 10", 108° 14' 59"	0,15	0,29	0,44	0,58	0,73	0,88	1,02	1,24	51	101	151	201	252	302	352	428
30	1,16	53° 51' 6", 108° 4' 29" 53° 50' 29", 108° 4' 36"	0,16	0,32	0,48	0,64	0,8	0,96	1,12	1,36	184	372	556	742	928	1112	1298	1577
31	2,57	53° 49' 57", 108° 4' 4" 53° 49' 49", 108° 1' 52"	0,16	0,32	0,48	0,64	0,8	0,96	1,12	1,36	412	823	1233	1644	2054	2466	2878	3493
32	1,11	53° 49' 50", 108° 1' 9" 53° 49' 37", 108° 0' 13"	0,16	0,32	0,48	0,64	0,8	0,96	1,12	1,36	179	356	535	713	891	1069	1248	1514



№ участка	Длина участка, км	Координаты крайних точек (WGS-84)	Ширина отступления берега при различных уровнях воды в оз. Байкал, м (ТО)								Площади потери земель, м <sup>2</sup>							
			457,1	457,2	457,3	457,4	457,5	457,6	457,7	457,85	457,1	457,2	457,3	457,4	457,5	457,6	457,7	457,85
33	1,54	53° 49' 28", 107° 59' 52" 53° 48' 50", 107° 58' 59"	0,16	0,32	0,48	0,64	0,8	0,96	1,12	1,36	246	491	737	983	1229	1474	1720	2089
34	0,57	53° 48' 42", 107° 58' 49" 53° 48' 26", 107° 58' 33"	0,16	0,32	0,48	0,64	0,8	0,96	1,12	1,36	92	182	274	364	456	547	639	775
35	0,44	53° 47' 55", 107° 57' 35" 53° 47' 43", 107° 57' 24"	0,16	0,32	0,48	0,64	0,8	0,96	1,12	1,36	71	141	212	283	354	425	496	602
36	1,39	53° 46' 40", 107° 55' 33" 53° 46' 22", 107° 54' 24"	0,16	0,32	0,48	0,64	0,8	0,96	1,12	1,36	223	442	667	887	1110	1330	1553	1883
37	0,12	53° 46' 3", 107° 53' 27" 53° 46', 107° 53' 22"	0,16	0,32	0,48	0,64	0,8	0,96	1,12	1,36	20	40	60	79	99	119	139	169
38	0,29	53° 44' 17", 107° 49' 49" 53° 44' 11", 107° 49' 37"	0,16	0,32	0,48	0,64	0,8	0,96	1,12	1,36	47	94	141	189	235	282	329	400
39	0,72	53° 42' 22", 107° 46' 18" 53° 42' 5", 107° 45' 52"	0,16	0,32	0,48	0,64	0,8	0,96	1,12	1,36	115	229	343	460	573	688	804	976
40	0,45	53° 38' 55", 107° 39' 7" 53° 38' 46", 107° 38' 48"	0,16	0,32	0,48	0,64	0,8	0,96	1,12	1,36	72	146	218	291	363	436	508	617
41	0,72	53° 24' 18", 107° 26' 24" 53° 23' 55", 107° 26' 19"	0,16	0,32	0,48	0,64	0,8	0,96	1,12	1,36	115	233	348	464	580	695	811	985
42	0,29	53° 23' 38", 107° 24' 49" 53° 23' 35", 107° 24' 34"	0,16	0,32	0,48	0,64	0,8	0,96	1,12	1,36	46	93	139	184	231	277	324	393
43	0,49	53° 23' 24", 107° 24' 14" 53° 23' 11", 107° 24'	0,16	0,32	0,48	0,64	0,8	0,96	1,12	1,36	78	159	237	315	395	474	553	671
44	1,55	53° 23' 8", 107° 23' 45" 53° 22' 42", 107° 22' 48"	0,16	0,32	0,48	0,64	0,8	0,96	1,12	1,36	249	498	746	994	1244	1492	1742	2114
45	1,15	53° 22' 38", 107° 22' 28" 53° 22' 12", 107° 21' 47"	0,16	0,32	0,48	0,64	0,8	0,96	1,12	1,36	184	369	554	738	922	1107	1292	1567
46	0,7	53° 22' 3", 107° 21' 7" 53° 21' 45", 107° 20' 45"	0,16	0,32	0,48	0,64	0,8	0,96	1,12	1,36	112	225	336	449	562	674	787	955
47	1,49	53° 21' 36", 107° 19' 55" 53° 21' 2", 107° 19' 5"	0,16	0,32	0,48	0,64	0,8	0,96	1,12	1,36	238	476	712	949	1189	1425	1666	2021
48	0,24	53° 20' 39", 107° 17' 56" 53° 20' 32", 107° 17' 49"	0,16	0,32	0,48	0,64	0,8	0,96	1,12	1,36	38	76	114	153	191	229	267	325
49	0,94	53° 20' 16", 107° 16' 41" 53° 19' 52", 107° 16' 12"	0,16	0,32	0,48	0,64	0,8	0,96	1,12	1,36	150	300	449	599	749	899	1049	1274
50	0,17	53° 19' 55", 107° 15' 2" 53° 19' 51", 107° 14' 55"	0,16	0,32	0,48	0,64	0,8	0,96	1,12	1,36	27	54	81	109	136	163	191	231
51	3,01	53° 19' 51", 107° 14' 55" 53° 18' 40", 107° 13' 11"	0,3	0,6	0,9	1,2	1,5	1,8	2,1	2,55	903	1802	2708	3604	4507	5407	6313	7661
52	0,3	53° 18' 40", 107° 13' 11" 53° 18' 33", 107° 12' 59"	0,16	0,32	0,48	0,64	0,8	0,96	1,12	1,36	49	98	146	194	244	292	341	414

№ участка	Длина участка, км	Координаты крайних точек (WGS-84)	Ширина отступления берега при различных уровнях воды в оз. Байкал, м (ТО)								Площади потери земель, м <sup>2</sup>							
			457,1	457,2	457,3	457,4	457,5	457,6	457,7	457,85	457,1	457,2	457,3	457,4	457,5	457,6	457,7	457,85
53	0,31	53° 18' 33", 107° 12' 36" 53° 18' 28", 107° 12' 22"	0,16	0,32	0,48	0,64	0,8	0,96	1,12	1,36	49	98	147	195	245	293	342	415
54	1,29	53° 18' 15", 107° 12' 12" 53° 17' 45", 107° 11' 24"	0,16	0,32	0,48	0,64	0,8	0,96	1,12	1,36	208	412	621	827	1033	1240	1449	1757
55	0,87	53° 17' 28", 107° 10' 40" 53° 17' 12", 107° 10' 2"	0,16	0,32	0,48	0,64	0,8	0,96	1,12	1,36	140	280	419	559	697	836	976	1185
56	0,35	53° 16' 54", 107° 8' 48" 53° 16' 48", 107° 8' 31"	0,16	0,32	0,48	0,64	0,8	0,96	1,12	1,36	57	113	170	227	284	341	398	483
57	0,08	53° 16' 42", 107° 7' 33" 53° 16' 41", 107° 7' 29"	0,16	0,32	0,48	0,64	0,8	0,96	1,12	1,36	13	25	38	51	63	76	89	108
58	5,29	53° 16' 41", 107° 7' 29" 53° 14' 36", 107° 4' 41"	0,24	0,48	0,72	0,96	1,2	1,44	1,68	2,04	1274	2532	3806	5069	6341	7605	8877	10780
59	0,82	53° 14' 36", 107° 4' 41" 53° 14' 22", 107° 4' 4"	0,16	0,32	0,48	0,64	0,8	0,96	1,12	1,36	131	260	391	522	653	783	914	1110
60	3,66	53° 14' 4", 107° 1' 59" 53° 12' 34", 107° 0' 25"	0,16	0,32	0,48	0,64	0,8	0,96	1,12	1,36	583	1174	1755	2340	2927	3512	4101	4976
61	0,55	53° 10' 30", 106° 58' 50" 53° 10' 18", 106° 58' 44"	0,16	0,32	0,48	0,64	0,8	0,96	1,12	1,36	87	175	262	350	437	525	612	741
62	1,63	53° 10' 24", 106° 58' 34" 53° 10', 106° 57' 25"	0,16	0,32	0,48	0,64	0,8	0,96	1,12	1,36	261	522	784	1046	1306	1567	1829	2220
63	4,21	53° 9' 14", 106° 55' 35" 53° 7' 58", 106° 52' 40"	0,16	0,32	0,48	0,64	0,8	0,96	1,12	1,36	674	1348	2023	2694	3368	4041	4716	5727
64	0,86	53° 11' 33", 107° 19' 47" 53° 11' 19", 107° 19' 7"	0,78	1,55	2,33	3,1	3,88	4,65	5,43	6,59	654	1321	1989	2664	3331	4000	4669	5675
Иркутский район																		
65	0,54	52° 1' 36", 105° 23' 54" 52° 1' 27", 105° 23' 31"	0,73	1,45	2,18	2,9	3,63	4,35	5,08	6,16	383	763	1146	1526	1909	2291	2675	3247
Слюдянский район																		
66	0,37	51° 45' 22", 104° 0' 34" 51° 45' 20", 104° 0' 15"	0,1	0,2	0,3	0,4	0,5	0,6	0,7	0,85	38	74	112	149	187	222	260	315
67	0,9	51° 43' 37", 103° 46' 38" 51° 43' 42", 103° 45' 52"	0,09	0,18	0,27	0,36	0,45	0,54	0,63	0,77	81	162	242	323	404	485	564	687
68	0,25	51° 43' 30", 103° 43' 7" 51° 43' 23", 103° 42' 59"	0,5	1	1,5	2	2,5	3	3,5	4,25	124	249	374	499	623	748	872	1058
69	0,47	51° 37' 49", 103° 47' 58" 51° 37' 43", 103° 48' 20"	0,35	0,7	1,05	1,4	1,75	2,1	2,45	2,98	163	329	492	656	822	985	1150	1396
70	1,59	51° 31' 20", 104° 11' 9" 51° 30' 40", 104° 12' 2"	0,27	0,54	0,81	1,08	1,35	1,62	1,89	2,3	425	855	1280	1713	2139	2571	2998	3645

Таблица 2 - Данные прогнозных расчетов абразионного разрушения берегов Иркутского водохранилища при колебаниях уровня водоема 456,8 – 457, 7 м (ТО)

№ участка	Длина участка, км	Координаты крайних точек (WGS-84)	Ширина отступления берега при различных уровнях воды в Иркутском вдхр., м (ТО)									Площади потери земель, м2									
			456,9	457,0	457,1	457,2	457,3	457,4	457,5	457,6	457,7	456,9	457,0	457,1	457,2	457,3	457,4	457,5	457,6	457,7	
Г. Иркутск																					
1	2.83	52° 13' 39.16", 104° 19' 16.09" 52° 12' 35.42", 104° 20' 55.5"	0.06	0.11	0.17	0.22	0.28	0.33	0.39	0.44	0.50	157	314	471	628	785	942	1099	1256	1413	
2	0.43	52° 14' 23.24", 104° 21' 14.08" 52° 14' 12.73", 104° 21' 0.23"	0.22	0.44	0.67	0.89	1.11	1.33	1.56	1.78	2.00	97	193	290	387	483	580	676	773	870	
3	0.14	52° 14' 5.5", 104° 21' 41.18" 52° 14' 5.99", 104° 21' 48.2"	0.22	0.44	0.67	0.89	1.11	1.33	1.56	1.78	2.00	31	62	93	124	155	186	217	248	279	
Иркутский район																					
4	0.10	52° 14' 6.67", 104° 22' 14.39" 52° 14' 7.36", 104° 22' 18.33"	0.22	0.44	0.67	0.89	1.11	1.33	1.56	1.78	2.00	22	43	65	86	108	129	151	172	194	
5	0.65	52° 13' 59.89", 104° 22' 31.5" 52° 13' 45.33", 104° 22' 52.14"	0.22	0.44	0.67	0.89	1.11	1.33	1.56	1.78	2.00	144	289	433	578	722	866	1011	1155	1299	
6	1.05	52° 11' 50.31", 104° 25' 38.59" 52° 11' 26.42", 104° 26' 10.53"	0.22	0.44	0.67	0.89	1.11	1.33	1.56	1.78	2.00	233	466	699	932	1165	1398	1631	1864	2098	
7	0.75	52° 11' 14.69", 104° 26' 57.22" 52° 10' 59.22", 104° 27' 0.14"	0.22	0.44	0.67	0.89	1.11	1.33	1.56	1.78	2.00	166	331	497	663	828	994	1160	1325	1491	
8	0.57	52° 10' 37.05", 104° 27' 6.89" 52° 10' 19.31", 104° 26' 55.91"	2,41	3,74	3,80	4,70	5,40	6,40	6,80	7,50	8,40	1374	2132	2166	2679	3078	3648	3876	4275	4788	
9	0.73	52° 10' 19.28", 104° 26' 55.89" 52° 9' 56.19", 104° 26' 59.8"	0.22	0.44	0.67	0.89	1.11	1.33	1.56	1.78	2.00	161	323	484	645	806	968	1129	1290	1451	
10	0.29	52° 9' 56.19", 104° 26' 59.8" 52° 9' 48.1", 104° 27' 9.93"	2,98	4,41	4,50	5,40	6,70	7,30	7,80	8,70	9,40	864	1279	1305	1566	1943	2117	2262	2523	2726	
11	1.17	52° 8' 50.04", 104° 28' 38.01" 52° 8' 17.77", 104° 28' 39.29"	0.22	0.44	0.67	0.89	1.11	1.33	1.56	1.78	2.00	259	519	778	1038	1297	1557	1816	2075	2335	
12	1.05	52° 8' 3.66", 104° 29' 2.91" 52° 7' 44.32", 104° 29' 7.32"	0.22	0.44	0.67	0.89	1.11	1.33	1.56	1.78	2.00	233	467	700	934	1167	1400	1634	1867	2101	
13	0.38	52° 7' 40.84", 104° 29' 10.17" 52° 7' 31.83", 104° 29' 20.39"	0.22	0.44	0.67	0.89	1.11	1.33	1.56	1.78	2.00	84	168	252	337	421	505	589	673	757	
14	0.53	52° 7' 27.26", 104° 29' 26.31" 52° 7' 16.13", 104° 29' 43.72"	0.22	0.44	0.67	0.89	1.11	1.33	1.56	1.78	2.00	118	236	354	472	590	709	827	945	1063	
15	2.34	52° 4' 53.58", 104° 33' 50.44" 52° 3' 43.39", 104° 34' 30.21"	0.22	0.44	0.67	0.89	1.11	1.33	1.56	1.78	2.00	521	1042	1563	2084	2605	3126	3647	4168	4688	
16	0.23	52° 3' 2.29", 104° 35' 47.65" 52° 2' 55.18", 104° 35' 46.81"	0.17	0.33	0.50	0.67	0.83	1.00	1.17	1.33	1.50	38	76	115	153	191	229	268	306	344	
17	0.74	52° 2' 34.84", 104° 36' 41.97" 52° 2' 15.46", 104° 37' 1.94"	0.22	0.44	0.67	0.89	1.11	1.33	1.56	1.78	2.00	164	328	492	655	819	983	1147	1311	1475	
18	0.51	52° 1' 52.91", 104° 37' 19.8" 52° 1' 38.67", 104° 37' 32.19"	0.17	0.33	0.50	0.67	0.83	1.00	1.17	1.33	1.50	85	169	254	338	423	507	592	676	761	
19	0.55	52° 1' 31.24", 104° 37' 38.51" 52° 1' 14.09", 104° 37' 44.26"	0.17	0.33	0.50	0.67	0.83	1.00	1.17	1.33	1.50	91	183	274	366	457	549	640	732	823	
20	0.34	52° 0' 42.86", 104° 38' 15.72" 52° 0' 33.56", 104° 38' 23.64"	0.17	0.33	0.50	0.67	0.83	1.00	1.17	1.33	1.50	56	113	169	226	282	338	395	451	507	
21	1.09	52° 0' 29.39", 104° 38' 27.34" 51° 59' 57.96", 104° 38' 47.78"	0.17	0.33	0.50	0.67	0.83	1.00	1.17	1.33	1.50	181	363	544	726	907	1088	1270	1451	1633	

№ участка	Длина участка, км	Координаты крайних точек (WGS-84)	Ширина отступления берега при различных уровнях воды в Иркутском вдхр., м (ТО)									Площади потери земель, м2								
			456,9	457,0	457,1	457,2	457,3	457,4	457,5	457,6	457,7	456,9	457,0	457,1	457,2	457,3	457,4	457,5	457,6	457,7
22	0.10	51° 59' 31.65", 104° 39' 48.92" 51° 59' 28.9", 104° 39' 50.91"	0,71	0,97	0,98	1,20	1,30	1,40	1,50	1,60	1,80	69	94	95	116	126	135	145	154	174
23	0.35	51° 59' 20.01", 104° 40' 21.08" 51° 59' 15.09", 104° 40' 37.02"	0.11	0.22	0.33	0.44	0.56	0.67	0.78	0.89	1.00	39	78	118	157	196	235	275	314	353
24	0.64	51° 58' 52.74", 104° 41' 13.87" 51° 58' 40.29", 104° 41' 39.69"	0.11	0.22	0.33	0.44	0.56	0.67	0.78	0.89	1.00	71	143	214	285	357	428	499	571	642
25	0.56	51° 58' 36.01", 104° 41' 45.73" 51° 58' 22.88", 104° 42' 5.02"	0.11	0.22	0.33	0.44	0.56	0.67	0.78	0.89	1.00	63	125	188	251	314	376	439	502	564
26	1.46	51° 56' 14.51", 104° 42' 46.58" 51° 56' 42.17", 104° 41' 54.92"	0.11	0.22	0.33	0.44	0.56	0.67	0.78	0.89	1.00	162	324	487	649	811	973	1136	1298	1460
27	2.32	51° 57' 45.49", 104° 40' 45.78" 51° 56' 44.16", 104° 41' 44.49"	0.11	0.22	0.33	0.44	0.56	0.67	0.78	0.89	1.00	258	515	773	1030	1288	1545	1803	2060	2318
28	0.30	51° 58' 14.09", 104° 39' 54.35" 51° 58' 10.24", 104° 40' 8.27"	0.11	0.22	0.33	0.44	0.56	0.67	0.78	0.89	1.00	33	66	99	132	165	198	231	264	297
29	3.27	51° 59' 14.34", 104° 37' 47.63" 51° 58' 18.9", 104° 39' 48.52"	0.11	0.22	0.33	0.44	0.56	0.67	0.78	0.89	1.00	363	726	1089	1452	1814	2177	2540	2903	3266
30	2.65	52° 0' 14.95", 104° 35' 59.72" 51° 59' 19.9", 104° 37' 34.91"	0.11	0.22	0.33	0.44	0.56	0.67	0.78	0.89	1.00	295	590	885	1180	1475	1770	2065	2360	2655
31	1.46	52° 1' 5.84", 104° 35' 49.2" 52° 0' 21.96", 104° 35' 49.7"	0.11	0.22	0.33	0.44	0.56	0.67	0.78	0.89	1.00	163	325	488	651	814	976	1139	1302	1465
32	2.24	52° 2' 16.02", 104° 35' 0.46" 52° 1' 22.38", 104° 35' 50.06"	0.11	0.22	0.33	0.44	0.56	0.67	0.78	0.89	1.00	249	498	747	996	1245	1494	1743	1992	2241
33	1.32	52° 2' 45.88", 104° 33' 53.39" 52° 2' 20.02", 104° 34' 40.67"	0.11	0.22	0.33	0.44	0.56	0.67	0.78	0.89	1.00	147	294	441	587	734	881	1028	1175	1322
34	0.67	52° 2' 58.22", 104° 33' 22.08" 52° 2' 47.1", 104° 33' 43.8"	0.11	0.22	0.33	0.44	0.56	0.67	0.78	0.89	1.00	74	148	222	296	370	444	518	592	666
35	0.77	52° 3' 10.97", 104° 32' 48.43" 52° 3' 1.44", 104° 33' 16.65"	0.11	0.22	0.33	0.44	0.56	0.67	0.78	0.89	1.00	86	172	258	344	430	516	602	688	774
36	1.65	52° 3' 58.15", 104° 32' 2.53" 52° 3' 19.35", 104° 32' 30.65"	0.11	0.22	0.33	0.44	0.56	0.67	0.78	0.89	1.00	183	366	549	732	915	1098	1281	1464	1647
37	0.86	52° 4' 20.05", 104° 31' 41.11" 52° 4' 3.73", 104° 31' 58.59"	0.11	0.22	0.33	0.44	0.56	0.67	0.78	0.89	1.00	96	192	287	383	479	575	671	767	862
38	0.69	52° 4' 39.9", 104° 31' 21.97" 52° 4' 24.25", 104° 31' 33.62"	0.11	0.22	0.33	0.44	0.56	0.67	0.78	0.89	1.00	77	154	230	307	384	461	537	614	691
39	0.35	52° 4' 52.26", 104° 31' 18" 52° 4' 43.04", 104° 31' 20.44"	0.11	0.22	0.33	0.44	0.56	0.67	0.78	0.89	1.00	39	79	118	158	197	236	276	315	355
40	1.20	52° 5' 11.86", 104° 30' 23.77" 52° 4' 54.86", 104° 31' 16.07"	0.11	0.22	0.33	0.44	0.56	0.67	0.78	0.89	1.00	134	267	401	535	668	802	936	1070	1203
41	1.01	52° 5' 27.11", 104° 29' 36.1" 52° 5' 13.68", 104° 30' 17.61"	0.11	0.22	0.33	0.44	0.56	0.67	0.78	0.89	1.00	113	225	338	451	563	676	789	901	1014
42	1.65	52° 5' 43.54", 104° 28' 39.35" 52° 5' 27.74", 104° 29' 27.73"	0.11	0.22	0.33	0.44	0.56	0.67	0.78	0.89	1.00	183	367	550	733	916	1100	1283	1466	1649
43	1.54	52° 5' 42.8", 104° 28' 37.37" 52° 4' 59.93", 104° 28' 18.19"	0.11	0.22	0.33	0.44	0.56	0.67	0.78	0.89	1.00	171	341	512	682	853	1023	1194	1365	1535
44	1.76	52° 4' 52.18", 104° 28' 21.14" 52° 3' 59.53", 104° 28' 19.35"	0.06	0.11	0.17	0.22	0.28	0.33	0.39	0.44	0.50	98	196	294	392	490	588	686	784	882
45	2.07	52° 3' 46.21", 104° 28' 17.17" 52° 2' 57.29", 104° 27' 37.5"	0.06	0.11	0.17	0.22	0.28	0.33	0.39	0.44	0.50	115	230	345	460	575	690	805	921	1036
46	1.35	52° 2' 46.3", 104° 27' 44.01" 52° 2' 17.85", 104° 27' 27.66"	0.06	0.11	0.17	0.22	0.28	0.33	0.39	0.44	0.50	75	150	225	300	376	451	526	601	676

№ участка	Длина участка, км	Координаты крайних точек (WGS-84)	Ширина отступления берега при различных уровнях воды в Иркутском вдхр., м (ГО)									Площади потери земель, м2								
			456,9	457,0	457,1	457,2	457,3	457,4	457,5	457,6	457,7	456,9	457,0	457,1	457,2	457,3	457,4	457,5	457,6	457,7
47	1.42	52° 2' 11.77", 104° 27' 4.41" 52° 1' 51.2", 104° 26' 18.89"	0.06	0.11	0.17	0.22	0.28	0.33	0.39	0.44	0.50	79	157	236	315	393	472	551	629	708
48	0.47	52° 5' 15.27", 104° 27' 16.17" 52° 5' 0.07", 104° 27' 16.8"	0.06	0.11	0.17	0.22	0.28	0.33	0.39	0.44	0.50	26	52	79	105	131	157	183	210	236
49	0.98	52° 6' 19.01", 104° 26' 44.32" 52° 5' 57.94", 104° 27' 16.91"	0.06	0.11	0.17	0.22	0.28	0.33	0.39	0.44	0.50	55	109	164	218	273	327	382	437	491
50	1.06	52° 6' 9.85", 104° 25' 21.91" 52° 6' 10.46", 104° 26' 2.96"	0.06	0.11	0.17	0.22	0.28	0.33	0.39	0.44	0.50	59	118	177	235	294	353	412	471	530
51	2.86	52° 6' 34.26", 104° 22' 55.03" 52° 6' 10.44", 104° 25' 10.04"	0.06	0.11	0.17	0.22	0.28	0.33	0.39	0.44	0.50	159	318	477	636	796	955	1114	1273	1432
52	0.66	52° 6' 57.87", 104° 26' 51.91" 52° 6' 41.5", 104° 26' 49.8"	0.11	0.22	0.33	0.44	0.56	0.67	0.78	0.89	1.00	73	146	219	292	365	438	510	583	656
53	0.79	52° 7' 23.03", 104° 26' 42.35" 52° 7' 1.14", 104° 26' 51.38"	0.11	0.22	0.33	0.44	0.56	0.67	0.78	0.89	1.00	87	175	262	350	437	524	612	699	787
54	2.51	52° 7' 19.56", 104° 24' 19.31" 52° 7' 18.05", 104° 26' 26.39"	0.06	0.11	0.17	0.22	0.28	0.33	0.39	0.44	0.50	140	279	419	558	698	837	977	1116	1256
55	0.36	52° 7' 42.21", 104° 25' 20.63" 52° 7' 33.75", 104° 25' 28.91"	0.06	0.11	0.17	0.22	0.28	0.33	0.39	0.44	0.50	20	40	60	81	101	121	141	161	181
56	2.30	52° 8' 43", 104° 25' 30.64" 52° 7' 48.09", 104° 26' 20.66"	0.11	0.22	0.33	0.44	0.56	0.67	0.78	0.89	1.00	256	512	767	1023	1279	1535	1790	2046	2302
57	0.73	52° 9' 38.7", 104° 24' 15.92" 52° 9' 26.91", 104° 24' 46.71"	0.22	0.44	0.67	0.89	1.11	1.33	1.56	1.78	2.00	163	326	488	651	814	977	1139	1302	1465
58	0.55	52° 9' 33.21", 104° 23' 57.27" 52° 9' 24.54", 104° 23' 37.71"	0.06	0.11	0.17	0.22	0.28	0.33	0.39	0.44	0.50	31	61	92	123	153	184	215	245	276
59	0.19	52° 9' 23.21", 104° 23' 30.03" 52° 9' 20.4", 104° 23' 23.14"	0.06	0.11	0.17	0.22	0.28	0.33	0.39	0.44	0.50	10	21	31	42	52	63	73	84	94
60	0.63	52° 9' 16.89", 104° 22' 41.15" 52° 9' 17.64", 104° 23' 14.1"	0.06	0.11	0.17	0.22	0.28	0.33	0.39	0.44	0.50	35	70	106	141	176	211	246	282	317
61	0.19	52° 9' 14.18", 104° 22' 31.26" 52° 9' 9.23", 104° 22' 28.75"	0.06	0.11	0.17	0.22	0.28	0.33	0.39	0.44	0.50	11	21	32	43	53	64	75	85	96
62	0.33	52° 9' 15.97", 104° 22' 2.17" 52° 9' 7.43", 104° 22' 8.46"	0.06	0.11	0.17	0.22	0.28	0.33	0.39	0.44	0.50	18	37	55	74	92	111	129	148	166
63	1.53	52° 10' 40.72", 104° 23' 38.57" 52° 9' 59.3", 104° 24' 4.41"	0.06	0.11	0.17	0.22	0.28	0.33	0.39	0.44	0.50	85	170	255	340	425	510	595	680	765
64	0.80	52° 11' 6.18", 104° 23' 27.59" 52° 10' 46.01", 104° 23' 42.74"	0.06	0.11	0.17	0.22	0.28	0.33	0.39	0.44	0.50	45	89	134	178	223	267	312	356	401
65	2.91	52° 12' 20.37", 104° 22' 2.42" 52° 11' 10.53", 104° 23' 27.29"	0.06	0.11	0.17	0.22	0.28	0.33	0.39	0.44	0.50	162	323	485	647	808	970	1132	1293	1455
66	0.18	52° 12' 0.24", 104° 21' 58.89" 52° 11' 59.19", 104° 21' 53.48"	0.06	0.11	0.17	0.22	0.28	0.33	0.39	0.44	0.50	10	20	30	39	49	59	69	79	89
67	0.55	52° 11' 57.03", 104° 21' 40.13" 52° 11' 47.8", 104° 21' 18.57"	0.06	0.11	0.17	0.22	0.28	0.33	0.39	0.44	0.50	30	61	91	121	152	182	212	243	273
68	0.27	52° 11' 38.1", 104° 21' 17.78" 52° 11' 30.09", 104° 21' 14.48"	0.06	0.11	0.17	0.22	0.28	0.33	0.39	0.44	0.50	15	30	45	60	75	90	105	120	135
69	0.71	52° 11' 29.04", 104° 20' 23.93" 52° 11' 18.52", 104° 20' 53.83"	0.06	0.11	0.17	0.22	0.28	0.33	0.39	0.44	0.50	40	79	119	158	198	237	277	317	356
70	0.42	52° 11' 29.67", 104° 19' 57.32" 52° 11' 29.56", 104° 20' 19.02"	0.06	0.11	0.17	0.22	0.28	0.33	0.39	0.44	0.50	23	46	70	93	116	139	163	186	209
71	0.21	52° 12' 20.79", 104° 20' 53.29" 52° 12' 15.87", 104° 21' 0.34"	0.06	0.11	0.17	0.22	0.28	0.33	0.39	0.44	0.50	12	24	36	47	59	71	83	95	107



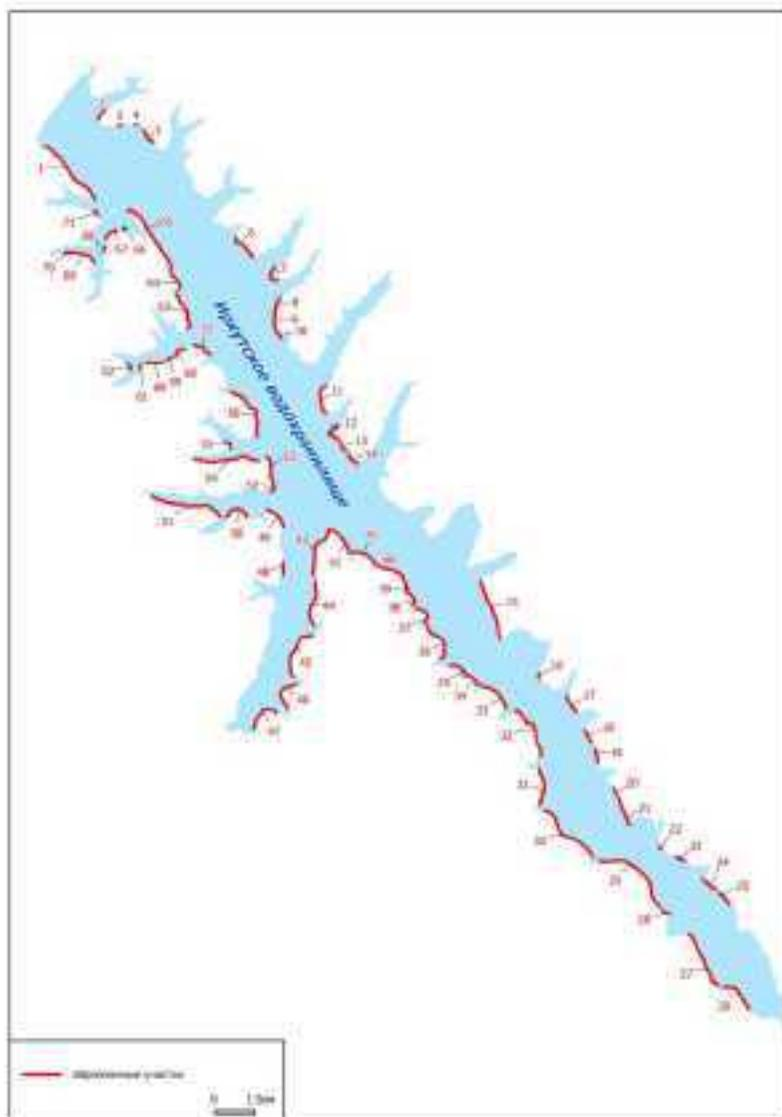


Рисунок 2. Схема участков абразийного разрушения берегов Иркутского водохранилища при колебаниях уровня водоема 456,8 – 457,7 м (ТО)

### Методы оценки потенциальной потери земель в результате абразии, БИП СО РАН

При оценке потенциальной абразии на восточном берегу оз. Байкал использовался комплексный подход. Работы проводились в несколько этапов:

1. Предварительная оценка территории исследования по топографическим и др. картам, космическим снимкам. Для определения границ проведения работ использовались современные карты типологии берегов оз. Байкал (Козырева и др., 2022). Отобраны участки берегов абразионной группы. По топографическим картам М 1:50000 выделены участки побережья (более 460), где выражен береговой уступ. С использованием данных Google Earth проведено уточнение, также, вдоль всего восточного побережья выделены участки, переработанные волноприбойной деятельностью в 2020-2021 гг. в период высокого уровня воды в оз. Байкал. Подобраны космические снимки Sentinel с разрешением 10 м (июнь 2017 и октябрь 2020 гг.) для выявления состояния береговой линии в периоды низких и высоких уровней воды в оз. Байкал.
2. Полевые экспедиционные исследования текущей интенсивности абразионных процессов. В ходе данного этапа обследованы участки берега в южной, средней и северной котловинах. В ходе работ устанавливались основные характеристики различных участков берега:
  - высота берегового уступа (натурные измерения);
  - координаты расположения бровки берегового уступа и флангов участка берега с выраженными результатами абразии;
  - особенности геологического строения (описания - механический состав, генезис слагающих горных пород);
  - характер закрепленности берега растительностью (геоботанические описания);
  - взаимное расположение абразионных и аккумулятивных образований, а также линии уреза воды при актуальном на данный момент уровне в спокойном состоянии и в период волнения.
  - ширина полосы берега, переработанного в период 2020-2021 гг.
  - уклоны поверхностей дна и суши (натурные измерения методом прямой засечки);
  - современная абразия.

По итогам проведенных работ, с использованием фактических значений скорости абразии, для каждого из обследованных участков построены графоаналитические схемы потенциальной переработки берегов (по методам Г.С. Золотарева и Качугина Е.Г.) по которым рассчитывалось смещение бровки берегового уступа вглубь побережья (в м) при приближении к нему уреза воды в ходе подъема уровня с интервалом в 10 см (Приложение 1). Составлены матрицы и атлас подобия берегов (Приложение 2).

3. Обработка результатов и геоинформационный анализ. На основе использования метода природных аналогов (Розовский, 1961) полученные данные были интерпретированы на все восточное побережье оз. Байкал, по которому имеются какие-либо сведения (натурные или дистанционные наблюдения, карты, фотоматериалы и т.д.). Обработка производилась в среде ArcGis. Для каждого из выделенных на первом этапе участков берега установлены типичные особенности интенсивности абразии, подобранные по подобию из числа тех участков, которые



определены на этапе 2. По координатам обследованных участков берега, а там, где их нет – по снимкам с разрешением 10 м, обозначены линии расположения берегового уступа. Относительно данных линий по графическим схемам для каждого из участков построены буферные зоны с заданными значениями, по которым определены площади потенциальной абразии.

4. Наземная валидация результатов комплексного анализа. Проведена на участках, где ранее наземных наблюдений не проводилось. В целом, результаты моделирования подтверждаются. Погрешности, выражающиеся в завышении и занижении скорости отступления берегов, в отдельных случаях составляют 0,3-0,6 м, но за счет общей протяженности абразионных берегов около 250 км они нивелируются.

Следует помнить, что универсального метода прогноза или расчета переформирования берегов водоемов, подобного оз. Байкал, со сложными инженерно-геологическими, гидрогеологическими и гидрогическими условиями - не существует. Многочисленные методики прогноза переработки обоснованы теоретическими разработками, отражающими конкретные природные условия, которые на оз. Байкал – исключительно многообразны.

#### Литература

1. Золотарев С.Г., Калинин Э.В., Минервин А.В. Инженерная геология. – М.: МГУ, 1970, 382 с.
2. Качугин Е. Г. Геологическое изучение динамики берегов водохранилищ. - М.: Наука, 1975, 147 с.
3. Козырева Е. А., Кадетова А. В., Рыбченко А. А., Пеллинен В. А., Светлаков А. А., Тарасова Ю. С. Типизация и современное состояние берегов оз. Байкал // Водные ресурсы, 2020, том 47, № 4, с. 453-465
4. Розовский Л.Б. О прогнозе переработки берегов водохранилищ по аналогии. - М.: Наука, 1961, с. 45-57.

## Перечень участков абразионной группы на восточном побережье оз. Байкал (в пределах Республики Бурятия)

	Координаты		L, м	Отступление бровки берегового уступа при разных уровнях, м									Площади потери земель, м <sup>2</sup>								
	Широта	Долгота		457,1	457,2	457,3	457,4	457,5	457,6	457,7	457,8	457,85	457,1	457,2	457,3	457,4	457,5	457,6	457,7	457,8	457,85
1	51,4651	104,7016	645	0,15	0,35	0,53	0,68	0,80	0,90	0,96	0,99	1,00	193	451	677	871	1032	1161	1244	1277	1290
2	51,49864	104,8857	491	0,75	1,1	1,40	1,60	1,78	1,92	2,03	2,08	2,11	736	1080	1374	1570	1742	1889	1987	2036	2071
3	51,5086	104,9182	514	0,25	0,45	0,63	0,78	0,90	1,00	1,08	1,10	1,12	257	463	643	797	926	1028	1106	1131	1149
4	51,52131	104,9421	618	0,78	1,13	1,43	1,63	1,80	1,96	2,06	2,11	2,14	964	1397	1768	2016	2233	2418	2542	2604	2642
5	51,53234	104,9699	2246	0,25	0,45	0,63	0,78	0,90	1,00	1,08	1,10	1,12	1123	2021	2807	3481	4043	4492	4829	4941	5016
6	51,53529	105,0043	179	0,75	1,1	1,40	1,60	1,78	1,92	2,03	2,08	2,11	269	395	503	575	638	692	728	746	755
7	51,53655	105,0125	302	0,75	1,1	1,40	1,60	1,78	1,92	2,03	2,08	2,11	454	667	849	970	1077	1168	1229	1260	1275
8	51,54316	105,0342	1178	0,8	1,15	1,45	1,65	1,83	1,98	2,08	2,13	2,16	1885	2710	3417	3888	4300	4654	4889	5007	5087
9	51,54762	105,0648	2170	0,8	1,15	1,45	1,65	1,83	1,98	2,08	2,13	2,16	3473	4992	6295	7164	7924	8575	9010	9227	9367
10	51,55335	105,0875	435	0,9	1,25	1,55	1,75	1,92	2,08	2,17	2,22	2,26	783	1088	1349	1523	1675	1806	1893	1937	1964
11	51,55424	105,1021	595	0,8	1,15	1,45	1,65	1,83	1,98	2,08	2,13	2,16	952	1369	1726	1965	2173	2352	2471	2531	2568
12	51,55843	105,1217	617	1	1,35	1,65	1,85	2,03	2,17	2,28	2,33	2,36	1234	1665	2035	2282	2498	2683	2807	2868	2909
13	51,55988	105,1257	284	0,8	1,15	1,45	1,65	1,83	1,98	2,08	2,13	2,16	455	655	826	941	1041	1127	1184	1212	1226
14	51,57437	105,18	385	0,3	0,55	0,78	0,98	1,13	1,25	1,33	1,38	1,41	231	423	597	751	866	963	1021	1059	1083
15	51,58121	105,2495	617	0,75	1,1	1,40	1,60	1,78	1,92	2,03	2,08	2,11	925	1357	1727	1974	2190	2376	2499	2561	2600
16	51,58134	105,2438	382	0,75	1,1	1,40	1,60	1,78	1,92	2,03	2,08	2,11	573	840	1069	1222	1355	1470	1546	1584	1612
17	51,59994	105,3804	333	0,9	1,25	1,55	1,75	1,92	2,08	2,17	2,22	2,26	599	831	1031	1164	1280	1380	1447	1480	1502
18	51,60091	105,3911	844	0,9	1,25	1,55	1,75	1,92	2,08	2,17	2,22	2,26	1519	2110	2617	2954	3250	3503	3672	3757	3810
19	51,60357	105,4032	464	2	2,4	2,75	3,00	3,19	3,34	3,44	3,54	3,61	1853	2223	2547	2778	2954	3092	3185	3277	3347
20	51,60716	105,4236	112	0,5	0,75	0,98	1,17	1,33	1,45	1,53	1,58	1,61	112	168	219	263	297	325	342	353	361
21	51,60728	105,4251	62	0,5	0,75	0,98	1,17	1,33	1,45	1,53	1,58	1,61	62	93	121	145	164	179	189	195	198
22	51,6074	105,4261	77	0,5	0,75	0,98	1,17	1,33	1,45	1,53	1,58	1,61	77	116	151	182	205	225	236	244	249
23	51,60748	105,4279	165	0,5	0,75	0,98	1,17	1,33	1,45	1,53	1,58	1,61	165	248	323	389	439	480	505	521	532
24	51,6076	105,4292	20	0,5	0,75	0,98	1,17	1,33	1,45	1,53	1,58	1,61	20	30	38	46	52	57	60	62	63
25	51,60778	105,4305	372	0,1	0,3	0,48	0,63	0,75	0,85	0,92	0,94	0,96	74	223	353	465	558	632	681	699	712
26	51,62622	105,48	302	0,1	0,3	0,48	0,63	0,75	0,85	0,92	0,94	0,96	60	181	287	378	453	514	553	568	578
27	51,64189	105,5174	1415	0,9	1,25	1,55	1,75	1,92	2,08	2,17	2,22	2,26	2546	3537	4386	4951	5446	5871	6154	6295	6390
28	51,64835	105,5694	315	0,31	0,56	0,79	0,99	1,14	1,26	1,34	1,39	1,42	196	353	495	621	716	795	842	874	894
29	51,65133	105,5797	765	0,31	0,56	0,79	0,99	1,14	1,26	1,34	1,39	1,42	475	857	1202	1508	1738	1929	2044	2121	2171
30	51,65268	105,5836	413	0,31	0,56	0,79	0,99	1,14	1,26	1,34	1,39	1,42	256	462	648	814	938	1041	1103	1145	1171

	Координаты		L, м	Отступление бровки берегового уступа при разных уровнях, м									Площади потери земель, м <sup>2</sup>								
	Широта	Долгота		457,1	457,2	457,3	457,4	457,5	457,6	457,7	457,8	457,85	457,1	457,2	457,3	457,4	457,5	457,6	457,7	457,8	457,85
31	51,65513	105,5894	521	0,31	0,56	0,79	0,99	1,14	1,26	1,34	1,39	1,42	323	583	817	1026	1182	1312	1390	1442	1477
32	51,65902	105,6053	551	0,34	0,59	0,82	1,02	1,16	1,29	1,37	1,41	1,45	374	650	898	1118	1283	1421	1503	1558	1595
33	51,66102	105,6166	517	2	2,4	2,75	3,00	3,19	3,34	3,44	3,54	3,61	2066	2479	2840	3098	3295	3449	3553	3656	3726
34	51,66423	105,6322	463	0,25	0,45	0,63	0,78	0,90	1,00	1,08	1,10	1,12	231	417	579	717	833	926	995	1018	1034
35	51,66452	105,6337	152	0,15	0,35	0,53	0,68	0,80	0,90	0,96	0,99	1,01	46	106	159	205	243	273	293	301	306
36	51,66507	105,6362	324	0,15	0,35	0,53	0,68	0,80	0,90	0,96	0,99	1,01	97	227	341	438	519	584	626	643	653
37	51,66651	105,6431	400	0,8	1,15	1,45	1,65	1,83	1,98	2,08	2,13	2,16	640	920	1159	1319	1459	1579	1659	1698	1727
38	51,67106	105,6735	495	0,3	0,55	0,78	0,98	1,13	1,25	1,33	1,38	1,41	297	544	767	965	1113	1237	1311	1361	1394
39	51,67154	105,6762	239	0,3	0,55	0,78	0,98	1,13	1,25	1,33	1,38	1,41	143	263	370	465	537	597	632	656	672
40	51,67222	105,6798	336	0,3	0,55	0,78	0,98	1,13	1,25	1,33	1,38	1,41	202	370	521	656	756	841	891	925	946
41	51,69058	105,7724	981	1,5	1,9	2,25	2,50	2,69	2,84	2,94	3,04	3,11	2947	3734	4423	4915	5289	5585	5782	5979	6097
42	51,6964	105,8075	290	0,9	1,25	1,55	1,75	1,92	2,08	2,17	2,22	2,26	523	727	902	1019	1121	1209	1267	1296	1310
43	51,69753	105,8102	146	1	1,35	1,65	1,85	2,03	2,17	2,28	2,33	2,36	291	392	478	536	586	629	658	672	688
44	51,69773	105,8124	333	0,9	1,25	1,55	1,75	1,92	2,08	2,17	2,22	2,26	599	832	1032	1166	1282	1382	1449	1482	1503
45	51,70613	105,8326	837	0,15	0,35	0,53	0,68	0,80	0,90	0,96	0,99	1,01	251	586	879	1130	1339	1506	1615	1657	1684
46	51,70667	105,8338	790	1,95	2,35	2,70	2,95	3,14	3,29	3,39	3,49	3,56	3084	3717	4271	4667	4968	5205	5363	5522	5622
47	51,71174	105,8419	755	1,25	1,65	2,00	2,25	2,44	2,59	2,69	2,79	2,86	1889	2494	3023	3402	3689	3916	4067	4219	4315
48	51,71867	105,8988	423	1,2	1,6	1,95	2,20	2,39	2,54	2,64	2,74	2,81	1017	1357	1654	1867	2029	2156	2242	2327	2376
49	51,71885	105,894	789	1,2	1,6	1,95	2,20	2,39	2,54	2,64	2,74	2,81	1893	2523	3074	3467	3766	4002	4159	4317	4431
50	51,7198	105,9036	100	1,2	1,6	1,95	2,20	2,39	2,54	2,64	2,74	2,81	239	319	388	438	476	506	526	546	559
51	51,7284	105,9333	151	1,5	1,9	2,25	2,50	2,69	2,84	2,94	3,04	3,11	453	574	680	755	813	859	889	919	935
52	51,72875	105,9347	109	0,9	1,25	1,55	1,75	1,92	2,08	2,17	2,22	2,26	197	273	339	383	421	454	476	487	493
53	51,72912	105,9358	113	1,35	1,75	2,10	2,35	2,54	2,69	2,79	2,89	2,96	305	395	474	531	574	608	631	653	667
54	51,73272	105,9415	249	0,375	0,625	0,85	1,05	1,20	1,33	1,40	1,45	1,48	186	310	422	520	594	656	693	718	737
55	51,73791	105,9485	525	0,1	0,3	0,48	0,63	0,75	0,85	0,92	0,94	0,96	105	315	498	655	786	891	959	985	1004
56	51,74258	105,954	289	0,9	1,25	1,55	1,75	1,92	2,08	2,17	2,22	2,26	521	724	898	1014	1115	1202	1260	1289	1307
57	51,74509	105,9562	179	1,65	2,05	2,40	2,65	2,84	2,99	3,09	3,19	3,26	591	734	859	948	1016	1070	1106	1142	1166
58	51,74636	105,9573	242	1,3	1,7	2,05	2,30	2,49	2,64	2,74	2,84	2,91	629	822	992	1113	1204	1277	1325	1374	1406
59	51,748	105,9586	41	0,15	0,35	0,53	0,68	0,80	0,90	0,96	0,99	1,01	12	29	43	56	66	74	80	82	83
60	51,74831	105,9589	321	0,15	0,35	0,53	0,68	0,80	0,90	0,96	0,99	1,01	96	225	337	433	513	577	619	635	646
61	51,75197	105,9616	545	1,7	2,1	2,45	2,70	2,89	3,04	3,14	3,24	3,31	1854	2290	2672	2945	3152	3315	3425	3534	3606
62	51,75632	105,9646	274	4,25	4,65	5,00	5,25	5,44	5,59	5,69	5,79	5,86	2330	2550	2742	2880	2984	3067	3122	3177	3205

	Координаты		L, м	Отступление бровки берегового уступа при разных уровнях, м									Площади потери земель, м <sup>2</sup>								
	Широта	Долгота		457,1	457,2	457,3	457,4	457,5	457,6	457,7	457,8	457,85	457,1	457,2	457,3	457,4	457,5	457,6	457,7	457,8	457,85
63	51,75954	105,9666	617	3,25	3,65	4,00	4,25	4,44	4,59	4,69	4,79	4,86	4010	4503	4935	5243	5478	5663	5786	5910	5991
64	51,7641	105,9694	362	1,6	2	2,35	2,60	2,79	2,94	3,04	3,14	3,21	1158	1448	1701	1881	2019	2127	2199	2272	2323
65	51,76863	105,9719	680	7	7,4	7,75	8,00	8,19	8,34	8,44	8,54	8,61	9539	10085	10563	10905	11164	11369	11506	11642	11705
66	51,7778	105,9782	235	3,2	3,6	3,95	4,20	4,39	4,54	4,64	4,74	4,81	1502	1689	1853	1970	2059	2129	2176	2223	2260
67	51,78071	105,9808	368	4,4	4,8	5,15	5,40	5,59	5,74	5,84	5,94	6,01	3243	3538	3797	3982	4122	4233	4307	4381	4419
68	51,78205	105,9816	203	2,5	2,9	3,25	3,50	3,69	3,84	3,94	4,04	4,11	1013	1175	1317	1418	1495	1556	1596	1637	1664
69	51,78369	105,9825	717	3,6	4	4,35	4,60	4,79	4,94	5,04	5,14	5,21	796	884	962	1017	1059	1092	1114	1136	7464
70	51,78506	105,9833	717	1,6	2	2,35	2,60	2,79	2,94	3,04	3,14	3,21	1940	2424	2848	3151	3381	3563	3684	3805	4597
71	51,78948	105,9863	51	5,5	5,9	6,25	6,50	6,69	6,84	6,94	7,04	7,11	563	604	640	665	685	700	710	721	727
72	51,79263	105,9893	1342	1,85	2,25	2,60	2,85	3,04	3,19	3,29	3,39	3,46	4963	6035	6973	7643	8152	8554	8822	9090	9277
73	51,79918	105,9995	588	1,65	2,05	2,40	2,65	2,84	2,99	3,09	3,19	3,26	1943	2414	2827	3121	3345	3522	3640	3758	3832
74	51,80321	106,0042	128	1,5	1,9	2,25	2,50	2,69	2,84	2,94	3,04	3,11	383	486	575	639	687	725	751	776	795
75	51,80446	106,0057	470	1,55	1,95	2,30	2,55	2,74	2,89	2,99	3,09	3,16	1457	1833	2162	2397	2576	2717	2811	2905	2967
76	51,80779	106,0099	237	1,7	2,1	2,45	2,70	2,89	3,04	3,14	3,24	3,31	804	993	1158	1276	1365	1436	1483	1530	1566
77	51,8092	106,0126	340	1,1	1,5	1,85	2,10	2,29	2,44	2,54	2,64	2,71	748	1021	1259	1430	1559	1662	1730	1799	1838
78	51,81137	106,0161	511	0,8	1,15	1,45	1,65	1,83	1,98	2,08	2,13	2,16	817	1174	1481	1685	1864	2017	2119	2170	2204
79	51,81487	106,0228	454	0,9	1,25	1,55	1,75	1,92	2,08	2,17	2,22	2,26	818	1137	1410	1593	1753	1890	1981	2027	2049
80	51,82025	106,031	1509	0,9	1,25	1,55	1,75	1,92	2,08	2,17	2,22	2,26	2717	3774	4680	5284	5812	6265	6567	6718	6817
81	51,83595	106,0527	268	2,6	3	3,35	3,60	3,79	3,94	4,04	4,14	4,21	1393	1608	1796	1930	2032	2113	2167	2220	2251
82	51,83857	106,0553	762	7,5	7,9	8,25	8,50	8,69	8,84	8,94	9,04	9,11	11427	12036	12569	12949	13238	13467	13619	13771	13881
83	51,84381	106,0603	383	5,6	6	6,35	6,60	6,79	6,94	7,04	7,14	7,21	4281	4585	4852	5042	5187	5301	5377	5453	5525
84	51,85146	106,0702	452	2,8	3,2	3,55	3,80	3,99	4,14	4,24	4,34	4,41	2535	2897	3214	3441	3613	3749	3839	3930	3987
85	51,85308	106,0719	666	1	1,35	1,65	1,85	2,03	2,17	2,28	2,33	2,36	1330	1795	2194	2459	2692	2891	3023	3090	3139
86	51,86047	106,0799	1702	1	1,35	1,65	1,85	2,03	2,17	2,28	2,33	2,36	3405	4596	5618	6299	6895	7405	7746	7916	8028
87	51,87405	106,0904	428	1,55	1,95	2,30	2,55	2,74	2,89	2,99	3,09	3,16	1327	1669	1969	2184	2347	2476	2561	2647	2699
88	51,87724	106,0925	355	1,85	2,25	2,60	2,85	3,04	3,19	3,29	3,39	3,46	1313	1597	1845	2023	2157	2264	2335	2406	2453
89	51,88073	106,0943	1374	2,75	3,15	3,50	3,75	3,94	4,09	4,19	4,29	4,36	7557	8656	9618	10305	10827	11239	11514	11789	11971
90	51,91902	106,1565	690	1	1,35	1,65	1,85	2,03	2,17	2,28	2,33	2,36	1380	1863	2277	2554	2795	3003	3141	3210	3253
91	51,93587	106,1926	111	3,1	3,5	3,85	4,10	4,29	4,44	4,54	4,64	4,71	687	776	854	909	951	985	1007	1029	1041
92	51,93724	106,1931	483	4	4,4	4,75	5,00	5,19	5,34	5,44	5,54	5,61	3867	4255	4594	4836	5020	5165	5262	5359	5413
93	51,94948	106,1968	857	1	1,35	1,65	1,85	2,03	2,17	2,28	2,33	2,36	1714	2313	2826	3168	3467	3723	3894	3980	4044
94	51,95708	106,1951	376	3	3,4	3,75	4,00	4,19	4,34	4,44	4,54	4,61	2256	2557	2820	3008	3151	3263	3338	3414	3464

	Координаты		L, м	Отступление бровки берегового уступа при разных уровнях, м									Площади потери земель, м <sup>2</sup>								
	Широта	Долгота		457,1	457,2	457,3	457,4	457,5	457,6	457,7	457,8	457,85	457,1	457,2	457,3	457,4	457,5	457,6	457,7	457,8	457,85
95	51,96838	106,1864	546	2,25	2,65	3,00	3,25	3,44	3,59	3,69	3,79	3,86	2459	2896	3278	3552	3759	3923	4032	4142	4215
96	51,97243	106,1824	405	1,85	2,25	2,60	2,85	3,04	3,19	3,29	3,39	3,46	1499	1823	2107	2310	2464	2585	2666	2748	2800
97	51,98816	106,1552	191	0,6	0,95	1,25	1,45	1,63	1,78	1,88	1,92	1,96	229	362	477	553	619	677	715	734	747
98	52,51145	107,0242	90	0,15	0,35	0,53	0,68	0,80	0,90	0,96	0,99	1,01	27	63	95	122	145	163	174	179	182
99	52,51661	107,0364	435	0,15	0,35	0,53	0,68	0,80	0,90	0,96	0,99	1,01	130	304	457	587	696	783	839	861	876
100	52,51714	107,0377	64	0,15	0,35	0,53	0,68	0,80	0,90	0,96	0,99	1,01	19	45	67	86	102	115	123	126	128
101	52,51792	107,0393	320	0,15	0,35	0,53	0,68	0,80	0,90	0,96	0,99	1,01	96	224	336	432	512	576	618	634	645
102	52,54286	107,0967	134	1,5	1,9	2,25	2,50	2,69	2,84	2,94	3,04	3,11	403	510	605	672	723	763	790	817	834
103	52,54393	107,0989	51	1,25	1,65	2,00	2,25	2,44	2,59	2,69	2,79	2,86	126	167	202	227	246	261	271	281	289
104	52,54505	107,1012	213	1,3	1,7	2,05	2,30	2,49	2,64	2,74	2,84	2,91	555	727	876	984	1065	1129	1172	1215	1240
105	52,54651	107,104	205	1,25	1,65	2,00	2,25	2,44	2,59	2,69	2,79	2,86	513	677	821	924	1002	1063	1105	1146	1172
106	52,54816	107,107	113	0,45	0,7	0,93	1,13	1,28	1,40	1,48	1,53	1,56	102	158	209	254	288	316	333	344	352
107	52,56349	107,1307	238	0,3	0,55	0,78	0,98	1,13	1,25	1,33	1,38	1,41	143	262	368	464	535	594	630	654	670
108	52,56359	107,1314	244	0,25	0,45	0,63	0,78	0,90	1,00	1,08	1,10	1,12	122	220	305	378	439	487	524	536	545
109	52,56741	107,1531	1292	0,3	0,55	0,78	0,98	1,13	1,25	1,33	1,38	1,41	775	1421	2003	2519	2907	3230	3424	3553	3639
110	52,57049	107,1756	1477	0,15	0,35	0,53	0,68	0,80	0,90	0,96	0,99	1,01	443	1034	1551	1994	2363	2659	2851	2925	2973
111	52,57734	107,2094	690	0,3	0,55	0,78	0,98	1,13	1,25	1,33	1,38	1,41	414	760	1070	1346	1554	1726	1830	1899	1944
112	52,57813	107,2124	180	0,4	0,65	0,88	1,08	1,23	1,35	1,42	1,48	1,51	144	234	315	387	441	486	513	531	542
113	52,57882	107,2149	510	0,3	0,55	0,78	0,98	1,13	1,25	1,33	1,38	1,41	306	561	791	995	1148	1275	1352	1403	1436
114	52,58163	107,2229	657	0,25	0,45	0,63	0,78	0,90	1,00	1,08	1,10	1,12	329	592	822	1019	1183	1314	1413	1446	1468
115	52,58744	107,2517	1084	0,25	0,45	0,63	0,78	0,90	1,00	1,08	1,10	1,12	542	976	1355	1680	1951	2168	2330	2385	2420
116	52,58954	107,2631	2763	0,15	0,35	0,53	0,68	0,80	0,90	0,96	0,99	1,01	829	1935	2902	3732	4423	4976	5335	5473	5563
117	52,59736	107,2902	241	0,15	0,35	0,53	0,68	0,80	0,90	0,96	0,99	1,01	72	168	252	324	384	432	463	475	484
118	52,59749	107,297	1827	0,15	0,35	0,53	0,68	0,80	0,90	0,96	0,99	1,01	548	1279	1919	2468	2925	3290	3528	3620	3678
119	52,59759	107,2937	166	0,15	0,35	0,53	0,68	0,80	0,90	0,96	0,99	1,01	50	116	175	224	266	299	321	329	335
120	52,60368	107,3221	767	0,3	0,55	0,78	0,98	1,13	1,25	1,33	1,38	1,41	461	845	1191	1498	1729	1921	2037	2114	2161
121	52,63561	107,3763	1540	0,25	0,45	0,63	0,78	0,90	1,00	1,08	1,10	1,12	770	1386	1926	2388	2773	3081	3312	3389	3439
122	52,64214	107,3865	69	0,25	0,45	0,63	0,78	0,90	1,00	1,08	1,10	1,12	35	62	87	108	125	139	150	153	154
123	52,68504	107,4746	288	0,15	0,35	0,53	0,68	0,80	0,90	0,96	0,99	1,01	86	201	302	389	461	519	556	571	579
124	52,6933	107,5166	560	0,65	1	1,30	1,50	1,67	1,83	1,92	1,98	2,01	729	1123	1460	1686	1883	2052	2165	2221	2251
125	52,69371	107,5196	157	0,15	0,35	0,53	0,68	0,80	0,90	0,96	0,99	1,01	47	110	166	213	253	285	305	313	317
126	52,69474	107,5218	375	0,15	0,35	0,53	0,68	0,80	0,90	0,96	0,99	1,01	113	263	394	507	601	676	725	743	755

	Координаты		L, м	Отступление бровки берегового уступа при разных уровнях, м									Площади потери земель, м <sup>2</sup>								
	Широта	Долгота		457,1	457,2	457,3	457,4	457,5	457,6	457,7	457,8	457,85	457,1	457,2	457,3	457,4	457,5	457,6	457,7	457,8	457,85
127	52,70087	107,722	1841	0,15	0,35	0,53	0,68	0,80	0,90	0,96	0,99	1,01	552	1289	1934	2486	2947	3315	3555	3647	3706
128	52,70277	107,7453	1127	0,05	0,25	0,43	0,58	0,70	0,80	0,87	0,89	0,91	113	564	959	1297	1579	1805	1951	2008	2044
129	52,70281	107,6889	979	0,15	0,35	0,53	0,68	0,80	0,90	0,96	0,99	1,01	294	686	1028	1322	1567	1763	1890	1939	1971
130	52,70432	107,6787	825	0,35	0,6	0,83	1,03	1,17	1,30	1,38	1,42	1,46	578	991	1363	1693	1941	2148	2272	2355	2408
131	52,70576	107,7637	210	0,35	0,6	0,83	1,03	1,17	1,30	1,38	1,42	1,46	147	253	347	432	495	547	579	600	614
132	52,70669	107,6685	86	0,15	0,35	0,53	0,68	0,80	0,90	0,96	0,99	1,01	26	60	91	116	138	155	166	171	173
133	52,70979	107,5439	303	0,1	0,3	0,48	0,63	0,75	0,85	0,92	0,94	0,96	60	182	288	379	455	516	556	571	579
134	52,71064	107,5491	251	0,15	0,35	0,53	0,68	0,80	0,90	0,96	0,99	1,01	75	176	264	339	402	452	485	498	505
135	52,71109	107,5652	361	0,1	0,3	0,48	0,63	0,75	0,85	0,92	0,94	0,96	72	217	345	454	545	618	665	684	692
136	52,71124	107,5463	68	0,1	0,3	0,48	0,63	0,75	0,85	0,92	0,94	0,96	14	41	65	86	103	117	126	129	130
137	52,71148	107,5605	331	0,15	0,35	0,53	0,68	0,80	0,90	0,96	0,99	1,01	99	232	348	448	531	598	642	658	666
138	52,71199	107,7893	1386	0,1	0,3	0,48	0,63	0,75	0,85	0,92	0,94	0,96	277	832	1317	1733	2080	2357	2538	2607	2652
139	52,71957	107,8114	154	0,1	0,3	0,48	0,63	0,75	0,85	0,92	0,94	0,96	31	93	147	193	232	263	283	291	296
140	52,8245	107,9827	396	0,85	1,2	1,50	1,70	1,88	2,03	2,13	2,17	2,21	674	952	1189	1348	1486	1605	1684	1724	1751
141	52,82756	107,9861	118	1,5	1,9	2,25	2,50	2,69	2,84	2,94	3,04	3,11	356	452	536	596	642	678	702	726	731
142	52,83091	107,9881	188	1,05	1,45	1,80	2,05	2,24	2,39	2,49	2,59	2,66	396	547	679	773	845	901	939	977	1001
143	52,83149	107,9883	142	0,5	0,75	0,98	1,17	1,33	1,45	1,53	1,58	1,61	143	214	279	336	379	415	437	451	458
144	52,83727	107,9919	154	0,5	0,75	0,98	1,17	1,33	1,45	1,53	1,58	1,61	154	230	299	360	405	443	466	481	495
145	52,83987	107,9951	333	0,3	0,55	0,78	0,98	1,13	1,25	1,33	1,38	1,41	200	366	516	649	749	832	881	915	939
146	52,84015	107,9962	171	0,3	0,55	0,78	0,98	1,13	1,25	1,33	1,38	1,41	103	188	265	334	385	428	454	471	481
147	52,84422	108,0048	31	0,375	0,625	0,85	1,05	1,20	1,33	1,40	1,45	1,48	23	38	52	64	74	81	86	89	91
148	52,84429	108,0049	132	0,375	0,625	0,85	1,05	1,20	1,33	1,40	1,45	1,48	99	165	224	277	316	349	368	381	392
149	52,84554	108,009	269	0,15	0,35	0,53	0,68	0,80	0,90	0,96	0,99	1,01	81	189	283	364	431	485	520	533	542
150	52,84651	108,0122	131	0,25	0,45	0,63	0,78	0,90	1,00	1,08	1,10	1,12	66	118	164	203	236	263	282	289	293
151	52,84843	108,0167	340	0,34	0,59	0,82	1,02	1,16	1,29	1,37	1,41	1,45	232	402	555	692	794	879	931	965	986
152	52,85323	108,0325	169	0,34	0,59	0,82	1,02	1,16	1,29	1,37	1,41	1,45	115	200	277	345	396	438	464	481	491
153	52,85508	108,0357	207	0,15	0,35	0,53	0,68	0,80	0,90	0,96	0,99	1,01	62	145	218	280	331	373	400	410	417
154	52,85521	108,0364	218	0,31	0,56	0,79	0,99	1,14	1,26	1,34	1,39	1,42	136	245	344	431	497	552	585	607	620
155	52,85637	108,0406	235	0,3	0,55	0,78	0,98	1,13	1,25	1,33	1,38	1,41	141	258	364	458	528	587	622	646	662
156	52,85704	108,0434	292	0,3	0,55	0,78	0,98	1,13	1,25	1,33	1,38	1,41	175	321	453	570	658	731	775	804	821
157	52,86565	108,0617	280	0,15	0,35	0,53	0,68	0,80	0,90	0,96	0,99	1,01	84	196	295	379	449	505	542	556	564
158	52,86661	108,0626	182	0,75	1,1	1,40	1,60	1,78	1,92	2,03	2,08	2,11	272	398	506	578	641	695	731	749	765

	Координаты		L, м	Отступление бровки берегового уступа при разных уровнях, м									Площади потери земель, м <sup>2</sup>								
	Широта	Долгота		457,1	457,2	457,3	457,4	457,5	457,6	457,7	457,8	457,85	457,1	457,2	457,3	457,4	457,5	457,6	457,7	457,8	457,85
159	52,88103	108,105	467	2,75	3,15	3,50	3,75	3,94	4,09	4,19	4,29	4,36	2556	2926	3248	3478	3653	3791	3882	3974	4073
160	52,8888	108,1226	1556	0,8	1,15	1,45	1,65	1,83	1,98	2,08	2,13	2,16	2492	3583	4517	5141	5686	6154	6466	6621	6718
161	52,91071	108,1658	970	0,1	0,3	0,48	0,63	0,75	0,85	0,92	0,94	0,96	194	582	922	1213	1456	1650	1776	1825	1857
162	52,9755	108,2693	87	0,31	0,56	0,79	0,99	1,14	1,26	1,34	1,39	1,42	54	97	136	170	196	218	231	239	246
163	52,9761	108,2711	129	0,375	0,625	0,85	1,05	1,20	1,33	1,40	1,45	1,48	97	161	219	271	310	342	362	374	383
164	52,97664	108,2725	264	1,05	1,45	1,80	2,05	2,24	2,39	2,49	2,59	2,66	554	766	951	1083	1183	1262	1315	1368	1402
165	52,97837	108,2754	385	0,8	1,15	1,45	1,65	1,83	1,98	2,08	2,13	2,16	616	886	1117	1271	1406	1522	1599	1638	1661
166	52,99361	108,2817	328	0,9	1,25	1,55	1,75	1,92	2,08	2,17	2,22	2,26	590	820	1016	1148	1262	1360	1426	1459	1481
167	53,06805	108,3147	184	0,1	0,3	0,48	0,63	0,75	0,85	0,92	0,94	0,96	37	111	175	231	277	314	338	347	353
168	53,07074	108,3101	419	0,1	0,3	0,48	0,63	0,75	0,85	0,92	0,94	0,96	84	252	399	525	630	714	768	789	802
169	53,0708	108,2922	877	0,375	0,625	0,85	1,05	1,20	1,33	1,40	1,45	1,48	658	1097	1492	1844	2107	2327	2458	2546	2602
170	53,07182	108,3052	314	0,9	1,25	1,55	1,75	1,92	2,08	2,17	2,22	2,26	567	788	978	1105	1216	1311	1375	1407	1419
171	53,07847	108,2941	307	1,2	1,6	1,95	2,20	2,39	2,54	2,64	2,74	2,81	739	986	1203	1357	1475	1568	1630	1692	1724
172	53,09494	108,2889	879	0,15	0,35	0,53	0,68	0,80	0,90	0,96	0,99	1,01	264	616	924	1188	1408	1584	1698	1742	1771
173	53,10067	108,2828	223	0,3	0,55	0,78	0,98	1,13	1,25	1,33	1,38	1,41	134	245	346	436	503	559	593	615	627
174	53,10366	108,2842	196	0,31	0,56	0,79	0,99	1,14	1,26	1,34	1,39	1,42	122	221	310	389	449	499	529	549	556
175	53,10454	108,2844	235	0,31	0,56	0,79	0,99	1,14	1,26	1,34	1,39	1,42	146	264	370	464	534	593	628	652	667
176	53,10822	108,2945	324	0,31	0,56	0,79	0,99	1,14	1,26	1,34	1,39	1,42	201	363	509	639	737	818	867	899	919
177	53,10973	108,3027	405	0,78	1,13	1,43	1,63	1,80	1,96	2,06	2,11	2,14	632	916	1159	1321	1463	1585	1666	1707	1730
178	53,11622	108,3194	701	0,25	0,45	0,63	0,78	0,90	1,00	1,08	1,10	1,12	351	632	877	1088	1263	1404	1509	1544	1567
179	53,1246	108,3379	833	0,34	0,59	0,82	1,02	1,16	1,29	1,37	1,41	1,45	567	984	1360	1694	1945	2154	2279	2363	2412
180	53,13161	108,3509	118	0,15	0,35	0,53	0,68	0,80	0,90	0,96	0,99	1,01	35	83	124	160	190	214	229	235	237
181	53,13175	108,3523	349	0,25	0,45	0,63	0,78	0,90	1,00	1,08	1,10	1,12	175	315	437	542	630	700	752	770	780
182	53,1368	108,359	121	0,31	0,56	0,79	0,99	1,14	1,26	1,34	1,39	1,42	75	136	191	240	276	307	325	338	344
183	53,14192	108,3735	306	0,25	0,45	0,63	0,78	0,90	1,00	1,08	1,10	1,12	153	276	384	476	553	615	661	677	685
184	53,14571	108,3854	315	0,34	0,59	0,82	1,02	1,16	1,29	1,37	1,41	1,45	214	372	514	641	736	815	862	894	913
185	53,15083	108,3961	727	0,25	0,45	0,63	0,78	0,90	1,00	1,08	1,10	1,12	364	654	909	1127	1309	1455	1564	1600	1623
186	53,15242	108,3988	220	0,15	0,35	0,53	0,68	0,80	0,90	0,96	0,99	1,01	66	154	231	298	353	397	425	436	444
187	53,16001	108,4105	178	0,25	0,45	0,63	0,78	0,90	1,00	1,08	1,10	1,12	89	161	223	277	321	357	384	393	398
188	53,16798	108,4265	154	1,05	1,45	1,80	2,05	2,24	2,39	2,49	2,59	2,66	326	452	563	642	703	751	783	815	818
189	53,16873	108,4283	569	0,75	1,1	1,40	1,60	1,78	1,92	2,03	2,08	2,11	854	1253	1595	1823	2023	2194	2308	2365	2399
190	53,187	108,4361	195	0,25	0,45	0,63	0,78	0,90	1,00	1,08	1,10	1,12	98	176	245	304	353	392	421	431	437

	Координаты		L, м	Отступление бровки берегового уступа при разных уровнях, м									Площади потери земель, м <sup>2</sup>								
	Широта	Долгота		457,1	457,2	457,3	457,4	457,5	457,6	457,7	457,8	457,85	457,1	457,2	457,3	457,4	457,5	457,6	457,7	457,8	457,85
191	53,1879	108,4343	101	0,3	0,55	0,78	0,98	1,13	1,25	1,33	1,38	1,41	60	110	155	195	225	249	264	274	284
192	53,18842	108,4351	465	0,31	0,56	0,79	0,99	1,14	1,26	1,34	1,39	1,42	289	521	731	917	1056	1173	1242	1289	1320
193	53,19081	108,4396	137	0,34	0,59	0,82	1,02	1,16	1,29	1,37	1,41	1,45	93	162	224	278	320	354	375	388	397
194	53,19391	108,4436	167	0,1	0,3	0,48	0,63	0,75	0,85	0,92	0,94	0,96	33	100	159	209	251	284	306	314	320
195	53,19748	108,4491	577	0,3	0,55	0,78	0,98	1,13	1,25	1,33	1,38	1,41	347	636	896	1127	1301	1445	1532	1590	1627
196	53,19927	108,4511	132	0,3	0,55	0,78	0,98	1,13	1,25	1,33	1,38	1,41	79	146	205	258	298	331	351	364	372
197	53,20139	108,4525	128	0,31	0,56	0,79	0,99	1,14	1,26	1,34	1,39	1,42	79	143	200	251	288	320	339	352	362
198	53,20536	108,4617	528	0,3	0,55	0,78	0,98	1,13	1,25	1,33	1,38	1,41	317	582	820	1033	1192	1325	1404	1458	1487
199	53,21024	108,4701	197	0,375	0,625	0,85	1,05	1,20	1,33	1,40	1,45	1,48	148	247	335	415	474	524	553	573	584
200	53,21196	108,4733	204	0,375	0,625	0,85	1,05	1,20	1,33	1,40	1,45	1,48	153	256	348	431	492	544	575	596	605
201	53,21519	108,4797	355	0,3	0,55	0,78	0,98	1,13	1,25	1,33	1,38	1,41	213	390	550	692	799	888	941	977	999
202	53,2175	108,4829	306	0,25	0,45	0,63	0,78	0,90	1,00	1,08	1,10	1,12	153	275	382	473	550	611	656	672	683
203	53,22633	108,5077	1007	0,9	1,25	1,55	1,75	1,92	2,08	2,17	2,22	2,26	1815	2522	3127	3531	3885	4188	4390	4491	4549
204	53,23788	108,5257	1091	0,65	1	1,30	1,50	1,67	1,83	1,92	1,98	2,01	1420	2184	2839	3276	3659	3986	4205	4314	4383
205	53,24011	108,5281	1680	0,55	0,9	1,20	1,40	1,58	1,73	1,83	1,88	1,91	1850	3028	4037	4711	5300	5805	6142	6311	6412
206	53,25511	108,5354	113	0,34	0,59	0,82	1,02	1,16	1,29	1,37	1,41	1,45	77	134	185	231	265	294	311	322	328
207	53,25829	108,5384	223	0,8	1,15	1,45	1,65	1,83	1,98	2,08	2,13	2,16	359	516	652	742	821	889	935	957	964
208	53,26535	108,5484	115	0,8	1,15	1,45	1,65	1,83	1,98	2,08	2,13	2,16	185	267	338	385	427	462	486	498	496
209	53,26568	108,5503	113	0,65	1	1,30	1,50	1,67	1,83	1,92	1,98	2,01	147	227	295	341	381	415	438	450	453
210	53,26615	108,5552	111	0,3	0,55	0,78	0,98	1,13	1,25	1,33	1,38	1,41	67	123	174	219	253	281	298	309	314
211	53,26629	108,5536	239	0,55	0,9	1,20	1,40	1,58	1,73	1,83	1,88	1,91	263	429	571	666	749	820	867	891	912
212	53,267	108,5638	218	1,2	1,6	1,95	2,20	2,39	2,54	2,64	2,74	2,81	527	704	859	970	1055	1122	1167	1212	1224
213	53,26704	108,5574	282	0,65	1	1,30	1,50	1,67	1,83	1,92	1,98	2,01	367	565	735	848	947	1032	1089	1117	1133
214	53,26719	108,5629	299	0,25	0,45	0,63	0,78	0,90	1,00	1,08	1,10	1,12	150	269	374	463	538	598	643	658	668
215	53,26823	108,5666	314	0,8	1,15	1,45	1,65	1,83	1,98	2,08	2,13	2,16	502	722	910	1036	1146	1240	1303	1334	1354
216	53,27109	108,5716	247	1,35	1,75	2,10	2,35	2,54	2,69	2,79	2,89	2,96	662	856	1026	1146	1238	1310	1358	1406	1458
217	53,27346	108,7115	532	0,31	0,56	0,79	0,99	1,14	1,26	1,34	1,39	1,42	330	597	837	1050	1211	1344	1424	1478	1510
218	53,27427	108,5775	759	0,75	1,1	1,40	1,60	1,78	1,92	2,03	2,08	2,11	1139	1671	2126	2430	2696	2924	3076	3152	3200
219	53,27737	108,5827	188	0,25	0,45	0,63	0,78	0,90	1,00	1,08	1,10	1,12	94	169	234	290	337	374	402	412	419
220	53,279	108,5863	378	0,15	0,35	0,53	0,68	0,80	0,90	0,96	0,99	1,01	113	265	397	510	605	680	729	748	762
221	53,27906	108,5878	143	1,5	1,9	2,25	2,50	2,69	2,84	2,94	3,04	3,11	432	548	650	723	779	823	852	882	886
222	53,28049	108,5908	384	0,65	1	1,30	1,50	1,67	1,83	1,92	1,98	2,01	499	768	999	1152	1287	1402	1479	1518	1541



	Координаты		L, м	Отступление бровки берегового уступа при разных уровнях, м									Площади потери земель, м <sup>2</sup>								
	Широта	Долгота		457,1	457,2	457,3	457,4	457,5	457,6	457,7	457,8	457,85	457,1	457,2	457,3	457,4	457,5	457,6	457,7	457,8	457,85
223	53,28125	108,7028	463	0,75	1,1	1,40	1,60	1,78	1,92	2,03	2,08	2,11	698	1025	1306	1494	1658	1799	1893	1941	1954
224	53,28234	108,7844	799	0,55	0,9	1,20	1,40	1,58	1,73	1,83	1,88	1,91	880	1441	1922	2243	2524	2765	2926	3006	3048
225	53,2829	108,7929	353	0,55	0,9	1,20	1,40	1,58	1,73	1,83	1,88	1,91	389	637	850	992	1117	1224	1295	1330	1347
226	53,28381	108,596	380	0,35	0,6	0,83	1,03	1,17	1,30	1,38	1,42	1,46	266	457	628	780	894	989	1047	1085	1109
227	53,28544	108,5985	200	0,45	0,7	0,93	1,13	1,28	1,40	1,48	1,53	1,56	180	280	371	451	511	561	591	611	623
228	53,28544	108,8014	436	0,1	0,3	0,48	0,63	0,75	0,85	0,92	0,94	0,96	87	262	415	546	655	742	799	821	834
229	53,28732	108,6008	374	0,05	0,25	0,43	0,58	0,70	0,80	0,87	0,89	0,91	37	187	318	430	524	599	647	666	678
230	53,28773	108,8056	87	1,4	1,8	2,15	2,40	2,59	2,74	2,84	2,94	3,01	244	314	375	418	451	477	495	512	525
231	53,28882	108,807	154	1	1,35	1,65	1,85	2,03	2,17	2,28	2,33	2,36	310	419	512	575	629	676	708	723	728
232	53,29	108,6881	199	0,34	0,59	0,82	1,02	1,16	1,29	1,37	1,41	1,45	136	236	327	407	468	519	550	570	575
233	53,29088	108,6833	343	0,355	0,605	0,83	1,03	1,18	1,30	1,38	1,43	1,46	244	417	572	711	815	902	954	989	1004
234	53,29136	108,6827	100	1,5	1,9	2,25	2,50	2,69	2,84	2,94	3,04	3,11	295	372	439	486	522	551	569	588	619
235	53,29187	108,6094	339	0,05	0,25	0,43	0,58	0,70	0,80	0,87	0,89	0,91	34	170	289	391	475	543	588	605	615
236	53,2921	108,6763	364	0,25	0,45	0,63	0,78	0,90	1,00	1,08	1,10	1,12	182	328	455	565	656	729	784	802	813
237	53,29251	108,8111	1718	0,125	0,325	0,50	0,65	0,78	0,88	0,94	0,96	0,98	430	1118	1720	2236	2666	3009	3233	3319	3374
238	53,29769	108,6582	428	0,1	0,3	0,48	0,63	0,75	0,85	0,92	0,94	0,96	86	257	407	535	643	728	784	805	819
239	53,29922	108,6627	350	0,1	0,3	0,48	0,63	0,75	0,85	0,92	0,94	0,96	70	210	333	438	525	596	641	659	670
240	53,31344	108,8578	484	0,15	0,35	0,53	0,68	0,80	0,90	0,96	0,99	1,01	145	339	509	654	776	872	935	960	975
241	53,33172	108,9007	1216	0,3	0,55	0,78	0,98	1,13	1,25	1,33	1,38	1,41	730	1339	1888	2375	2741	3045	3228	3350	3426
242	53,36419	108,962	925	0,3	0,55	0,78	0,98	1,13	1,25	1,33	1,38	1,41	556	1019	1436	1806	2084	2315	2454	2547	2607
243	53,37505	108,9757	558	1,05	1,45	1,80	2,05	2,24	2,39	2,49	2,59	2,66	1172	1619	2009	2288	2501	2668	2780	2891	2963
244	53,478	108,984	2029	0,3	0,55	0,65	0,75	0,80	0,85	0,88	0,95	1,00	1421	2436	2842	3248	3451	3553	3594	3655	4057
245	53,5287	108,608	526	0,35	0,6	0,70	0,80	0,85	0,88	0,89	0,90	0,91	171	294	343	392	416	428	433	441	958
246	53,5336	108,614	127	0,25	0,45	0,63	0,78	0,90	1,00	1,08	1,10	1,12	103	177	206	236	251	258	261	265	284
247	53,5363	108,62	297	0,35	0,6	0,70	0,80	0,85	0,88	0,89	0,90	0,91	208	357	417	477	506	521	527	536	541
248	53,5409	108,633	147	0,35	0,6	0,70	0,80	0,85	0,88	0,89	0,90	0,91	89	152	178	203	216	222	225	228	268
249	53,5437	108,64	245	0,35	0,6	0,70	0,80	0,85	0,88	0,89	0,90	0,91	368	632	737	842	895	921	932	947	446
250	53,5885	108,614	1527	0,35	0,6	0,70	0,80	0,85	0,88	0,89	0,90	0,91	314	538	628	718	762	785	794	807	2778
251	53,6011	108,629	448	0,35	0,6	0,70	0,80	0,85	0,88	0,89	0,90	0,91	1069	1833	2138	2444	2597	2673	2703	2749	816
252	53,62624	109,1613	294	0,15	0,35	0,53	0,68	0,80	0,90	0,96	0,99	1,01	88	207	310	399	474	533	572	587	592
253	53,631	108,657	284	0,1	0,3	0,48	0,63	0,75	0,85	0,92	0,94	0,96	199	341	398	455	484	498	504	512	544
254	53,6362	108,663	382	0,35	0,6	0,70	0,80	0,85	0,88	0,89	0,90	0,91	267	458	534	611	649	668	676	687	695

	Координаты		L, м	Отступление бровки берегового уступа при разных уровнях, м									Площади потери земель, м <sup>2</sup>								
	Широта	Долгота		457,1	457,2	457,3	457,4	457,5	457,6	457,7	457,8	457,85	457,1	457,2	457,3	457,4	457,5	457,6	457,7	457,8	457,85
255	53,7324	108,744	2025	0,35	0,6	0,70	0,80	0,85	0,88	0,89	0,90	0,91	1419	2433	2838	3244	3447	3548	3589	3649	3686
256	53,7594	108,754	1359	0,35	0,6	0,70	0,80	0,85	0,88	0,89	0,90	0,91	952	1632	1904	2176	2312	2380	2407	2448	2474
257	53,8305	109,038	2136	0,2	0,4	0,58	0,73	0,85	0,95	1,02	1,04	1,06	1496	2566	2993	3421	3635	3742	3785	3849	4513
258	53,8399	109,224	480	0,35	0,6	0,70	0,80	0,85	0,88	0,89	0,90	0,91	337	578	675	772	820	844	854	869	874
259	53,9124	109,297	881	0,35	0,6	0,70	0,80	0,85	0,88	0,89	0,90	0,91	617	1058	1235	1411	1499	1544	1561	1588	1603
260	54,11239	109,5153	81	0,1	0,3	0,48	0,63	0,75	0,85	0,92	0,94	0,96	16	49	77	102	122	138	149	153	155
261	54,11499	109,5187	337	0,3	0,55	0,78	0,98	1,13	1,25	1,33	1,38	1,41	202	370	522	657	757	842	892	926	948
262	54,11615	109,521	681	0,25	0,45	0,63	0,78	0,90	1,00	1,08	1,10	1,12	341	613	852	1056	1226	1363	1465	1499	1520
263	54,12095	109,5281	216	0,45	0,7	0,93	1,13	1,28	1,40	1,48	1,53	1,56	194	302	400	486	551	605	637	659	673
264	54,13098	109,539	1300	0,45	0,7	0,93	1,13	1,28	1,40	1,48	1,53	1,56	1171	1822	2408	2929	3320	3646	3841	3971	4052
265	54,13299	109,5402	516	0,2	0,4	0,58	0,73	0,85	0,95	1,02	1,04	1,06	207	413	594	749	878	982	1049	1075	1091
266	54,17363	109,5405	520	0,8	1,15	1,45	1,65	1,83	1,98	2,08	2,13	2,16	834	1198	1511	1720	1902	2059	2163	2215	2246
267	54,20079	109,521	649	0,1	0,3	0,48	0,63	0,75	0,85	0,92	0,94	0,96	130	389	617	812	974	1104	1189	1221	1241
268	54,2058	109,5208	476	0,15	0,35	0,53	0,68	0,80	0,90	0,96	0,99	1,01	143	334	500	643	762	858	920	943	958
269	54,2101	109,5185	429	0,05	0,25	0,43	0,58	0,70	0,80	0,87	0,89	0,91	43	215	365	494	601	687	743	764	778
270	54,21786	109,5156	357	0,05	0,25	0,43	0,58	0,70	0,80	0,87	0,89	0,91	36	179	303	411	500	571	618	635	647
271	54,21843	109,5154	289	0,15	0,35	0,53	0,68	0,80	0,90	0,96	0,99	1,01	87	203	304	391	463	521	559	573	582
272	54,22142	109,5136	258	0,34	0,59	0,82	1,02	1,16	1,29	1,37	1,41	1,45	176	305	421	525	602	667	706	732	747
273	54,22475	109,5115	381	0,25	0,45	0,63	0,78	0,90	1,00	1,08	1,10	1,12	191	343	477	591	686	763	820	839	851
274	54,24899	109,4885	306	1,1	1,5	1,85	2,10	2,29	2,44	2,54	2,64	2,71	675	920	1135	1289	1406	1498	1560	1622	1656
275	54,33791	109,5007	1700	0,15	0,35	0,53	0,68	0,80	0,90	0,96	0,99	1,01	510	1191	1787	2297	2723	3063	3284	3370	3422
276	54,35696	109,4984	574	1,8	2,2	2,55	2,80	2,99	3,14	3,24	3,34	3,41	2068	2528	2930	3217	3436	3608	3723	3838	3909
277	54,3577	109,4977	230	0,9	1,25	1,55	1,75	1,92	2,08	2,17	2,22	2,26	415	577	716	809	890	960	1006	1030	1039
278	54,36325	109,484	924	0,125	0,325	0,50	0,65	0,78	0,88	0,94	0,96	0,98	231	601	925	1203	1434	1620	1740	1786	1814
279	54,38842	109,4684	1150	0,1	0,3	0,48	0,63	0,75	0,85	0,92	0,94	0,96	230	691	1094	1440	1728	1958	2108	2166	2200
280	54,40852	109,4664	2647	0,1	0,3	0,48	0,63	0,75	0,85	0,92	0,94	0,96	530	1589	2517	3312	3975	4505	4850	4982	5064
281	54,44311	109,495	2266	0,1	0,3	0,48	0,63	0,75	0,85	0,92	0,94	0,96	453	1361	2155	2835	3403	3856	4151	4265	4335
282	54,45013	109,4988	1015	0,1	0,3	0,48	0,63	0,75	0,85	0,92	0,94	0,96	203	610	966	1271	1525	1729	1861	1912	1942
283	54,47977	109,4891	362	0,2	0,4	0,58	0,73	0,85	0,95	1,02	1,04	1,06	145	290	416	525	615	688	735	753	764
284	54,48034	109,4893	137	0,15	0,35	0,53	0,68	0,80	0,90	0,96	0,99	1,01	41	96	144	185	220	247	265	272	276
285	54,48159	109,4898	94	0,2	0,4	0,58	0,73	0,85	0,95	1,02	1,04	1,06	38	75	108	136	160	179	191	196	198
286	54,48291	109,4902	1248	0,2	0,4	0,58	0,73	0,85	0,95	1,02	1,04	1,06	500	1000	1437	1812	2125	2375	2537	2600	2638

	Координаты		L, м	Отступление бровки берегового уступа при разных уровнях, м									Площади потери земель, м <sup>2</sup>								
	Широта	Долгота		457,1	457,2	457,3	457,4	457,5	457,6	457,7	457,8	457,85	457,1	457,2	457,3	457,4	457,5	457,6	457,7	457,8	457,85
287	54,49697	109,4961	601	0,78	1,13	1,43	1,63	1,80	1,96	2,06	2,11	2,14	938	1359	1720	1960	2171	2351	2472	2532	2569
288	54,50387	109,4963	761	0,35	0,6	0,83	1,03	1,17	1,30	1,38	1,42	1,46	533	914	1257	1561	1790	1980	2095	2171	2219
289	54,50616	109,4957	268	0,1	0,3	0,48	0,63	0,75	0,85	0,92	0,94	0,96	54	161	255	336	403	457	491	505	513
290	54,50924	109,4949	284	0,1	0,3	0,48	0,63	0,75	0,85	0,92	0,94	0,96	57	171	270	355	426	483	520	534	543
291	54,51015	109,4948	135	0,1	0,3	0,48	0,63	0,75	0,85	0,92	0,94	0,96	27	81	129	169	203	230	248	254	259
292	54,51557	109,4952	476	0,35	0,6	0,83	1,03	1,17	1,30	1,38	1,42	1,46	334	572	786	977	1120	1239	1311	1358	1389
293	54,5207	109,4957	1839	0,55	0,9	1,20	1,40	1,58	1,73	1,83	1,88	1,91	2025	3313	4418	5154	5798	6350	6718	6902	7019
294	54,54263	109,5049	1501	0,55	0,9	1,20	1,40	1,58	1,73	1,83	1,88	1,91	1653	2705	3607	4208	4734	5186	5486	5637	5729
295	54,57548	109,5013	5224	0,4	0,65	0,88	1,08	1,23	1,35	1,42	1,48	1,51	4183	6798	9151	11242	12811	14118	14903	15426	15758
296	54,59693	109,5023	389	0,1	0,3	0,48	0,63	0,75	0,85	0,92	0,94	0,96	78	234	370	487	585	663	713	733	745
297	54,61108	109,5032	1531	0,1	0,3	0,48	0,63	0,75	0,85	0,92	0,94	0,96	306	919	1456	1915	2299	2605	2804	2881	2929
298	54,61312	109,5036	739	0,35	0,6	0,83	1,03	1,17	1,30	1,38	1,42	1,46	518	888	1221	1517	1739	1924	2035	2110	2155
299	54,6328	109,5265	1316	0,2	0,4	0,58	0,73	0,85	0,95	1,02	1,04	1,06	527	1054	1515	1910	2240	2503	2675	2740	2780
300	54,64127	109,5395	657	0,75	1,1	1,40	1,60	1,78	1,92	2,03	2,08	2,11	987	1448	1843	2106	2337	2534	2666	2731	2772
301	54,64418	109,543	369	0,75	1,1	1,40	1,60	1,78	1,92	2,03	2,08	2,11	555	814	1036	1184	1314	1425	1499	1536	1557
302	54,64682	109,5451	330	1	1,35	1,65	1,85	2,03	2,17	2,28	2,33	2,36	661	893	1092	1225	1341	1440	1506	1540	1557
303	54,6479	109,5453	199	0,35	0,6	0,83	1,03	1,17	1,30	1,38	1,42	1,46	140	239	329	409	468	518	548	568	582
304	54,65203	109,5477	221	0,15	0,35	0,53	0,68	0,80	0,90	0,96	0,99	1,01	66	155	232	298	353	397	426	437	444
305	54,65306	109,5487	737	0,2	0,4	0,58	0,73	0,85	0,95	1,02	1,04	1,06	295	590	848	1069	1253	1401	1497	1533	1557
306	54,6613	109,5602	320	0,15	0,35	0,53	0,68	0,80	0,90	0,96	0,99	1,01	96	224	337	433	513	577	618	634	645
307	54,66867	109,5845	1842	0,1	0,3	0,48	0,63	0,75	0,85	0,92	0,94	0,96	368	1106	1752	2305	2767	3136	3376	3468	3524
308	54,67645	109,6062	2232	0,2	0,4	0,58	0,73	0,85	0,95	1,02	1,04	1,06	893	1787	2569	3240	3798	4245	4536	4648	4716
309	54,69426	109,6239	332	0,65	1	1,30	1,50	1,67	1,83	1,92	1,98	2,01	432	665	864	997	1114	1214	1280	1313	1334
310	54,71008	109,6255	1804	0,15	0,35	0,53	0,68	0,80	0,90	0,96	0,99	1,01	541	1264	1896	2438	2889	3250	3485	3575	3631
311	54,71198	109,6263	924	0,25	0,45	0,63	0,78	0,90	1,00	1,08	1,10	1,12	462	833	1157	1434	1665	1851	1989	2036	2064
312	54,72543	109,6298	898	0,35	0,6	0,83	1,03	1,17	1,30	1,38	1,42	1,46	629	1079	1483	1843	2113	2338	2473	2563	2619
313	54,73247	109,6334	1221	0,55	0,9	1,20	1,40	1,58	1,73	1,83	1,88	1,91	1345	2201	2935	3424	3852	4219	4463	4586	4660
314	54,74158	109,6381	219	0,25	0,45	0,63	0,78	0,90	1,00	1,08	1,10	1,12	110	198	275	341	395	439	472	483	490
315	54,7443	109,6389	690	0,15	0,35	0,53	0,68	0,80	0,90	0,96	0,99	1,01	207	483	725	932	1105	1243	1333	1367	1388
316	54,75263	109,6393	617	0,1	0,3	0,48	0,63	0,75	0,85	0,92	0,94	0,96	124	371	587	773	927	1051	1131	1162	1181
317	54,7594	109,636	604	0,1	0,3	0,48	0,63	0,75	0,85	0,92	0,94	0,96	121	363	574	755	907	1028	1106	1136	1155
318	54,76677	109,632	1033	0,1	0,3	0,48	0,63	0,75	0,85	0,92	0,94	0,96	207	621	983	1293	1552	1759	1893	1945	1977

	Координаты		L, м	Отступление бровки берегового уступа при разных уровнях, м									Площади потери земель, м <sup>2</sup>								
	Широта	Долгота		457,1	457,2	457,3	457,4	457,5	457,6	457,7	457,8	457,85	457,1	457,2	457,3	457,4	457,5	457,6	457,7	457,8	457,85
319	54,76873	109,6311	287	0,5	0,75	0,98	1,17	1,33	1,45	1,53	1,58	1,61	287	431	560	675	761	833	876	905	923
320	54,77733	109,626	1158	0,625	0,975	1,28	1,48	1,65	1,80	1,90	1,95	1,98	1449	2261	2957	3421	3826	4174	4406	4522	4595
321	54,78198	109,6241	410	0,5	0,75	0,98	1,17	1,33	1,45	1,53	1,58	1,61	411	616	801	965	1089	1191	1253	1294	1320
322	54,78788	109,6221	506	0,5	0,75	0,98	1,17	1,33	1,45	1,53	1,58	1,61	507	760	987	1189	1341	1467	1543	1593	1629
323	54,79439	109,6277	1283	0,55	0,9	1,20	1,40	1,58	1,73	1,83	1,88	1,91	1413	2312	3083	3597	4046	4432	4689	4817	4896
324	54,80112	109,6329	259	0,15	0,35	0,53	0,68	0,80	0,90	0,96	0,99	1,01	78	182	273	350	415	467	501	514	522
325	54,8061	109,6355	680	0,1	0,3	0,48	0,63	0,75	0,85	0,92	0,94	0,96	136	409	647	851	1021	1158	1246	1280	1302
326	54,81718	109,6519	751	0,35	0,6	0,83	1,03	1,17	1,30	1,38	1,42	1,46	526	903	1241	1542	1768	1956	2069	2144	2191
327	54,82715	109,6743	211	0,8	1,15	1,45	1,65	1,83	1,98	2,08	2,13	2,16	338	486	613	698	772	836	878	899	910
328	54,82906	109,6764	191	0,25	0,45	0,63	0,78	0,90	1,00	1,08	1,10	1,12	96	173	240	298	346	384	413	423	427
329	54,83419	109,6801	828	0,3	0,55	0,78	0,98	1,13	1,25	1,33	1,38	1,41	497	912	1285	1616	1865	2073	2197	2280	2332
330	54,83981	109,6813	646	0,1	0,3	0,48	0,63	0,75	0,85	0,92	0,94	0,96	129	388	615	809	971	1101	1185	1218	1237
331	54,84574	109,6778	187	0,3	0,55	0,78	0,98	1,13	1,25	1,33	1,38	1,41	113	207	291	367	423	470	498	517	528
332	54,84729	109,6762	626	0,3	0,55	0,78	0,98	1,13	1,25	1,33	1,38	1,41	376	690	972	1223	1411	1568	1662	1725	1764
333	54,854	109,6653	321	0,25	0,45	0,63	0,78	0,90	1,00	1,08	1,10	1,12	160	289	401	497	578	642	690	706	716
334	54,87073	109,6671	311	0,65	1	1,30	1,50	1,67	1,83	1,92	1,98	2,01	405	624	811	936	1045	1139	1202	1233	1249
335	54,88046	109,6672	392	0,65	1	1,30	1,50	1,67	1,83	1,92	1,98	2,01	510	785	1020	1177	1315	1432	1511	1550	1575
336	54,90182	109,7036	314	0,75	1,1	1,40	1,60	1,78	1,92	2,03	2,08	2,11	472	693	883	1009	1120	1215	1278	1310	1325
337	54,90471	109,7055	297	0,8	1,15	1,45	1,65	1,83	1,98	2,08	2,13	2,16	475	684	862	981	1086	1175	1235	1265	1280
338	54,91568	109,7109	203	0,65	1	1,30	1,50	1,67	1,83	1,92	1,98	2,01	264	406	528	610	681	742	783	803	814
339	54,93105	109,7228	946	0,75	1,1	1,40	1,60	1,78	1,92	2,03	2,08	2,11	1422	2086	2656	3036	3369	3655	3845	3940	3988
340	54,93647	109,7215	1200	2	2,4	2,75	3,00	3,19	3,34	3,44	3,54	3,61	4811	5774	6617	7219	7676	8038	8279	8520	8659
341	54,94714	109,7096	414	0,55	0,9	1,20	1,40	1,58	1,73	1,83	1,88	1,91	456	746	995	1160	1305	1429	1512	1553	1581
342	54,95427	109,7018	665	0,1	0,3	0,48	0,63	0,75	0,85	0,92	0,94	0,96	133	399	633	832	999	1132	1219	1252	1273
343	54,96725	109,6914	352	0,55	0,9	1,20	1,40	1,58	1,73	1,83	1,88	1,91	387	634	845	986	1109	1215	1285	1320	1343
344	54,96881	109,6906	254	0,35	0,6	0,83	1,03	1,17	1,30	1,38	1,42	1,46	178	304	419	520	596	659	697	722	740
345	54,98861	109,7005	493	0,5	0,75	0,98	1,17	1,33	1,45	1,53	1,58	1,61	494	741	964	1161	1310	1434	1508	1558	1586
346	54,9921	109,6998	350	0,35	0,6	0,83	1,03	1,17	1,30	1,38	1,42	1,46	245	421	579	719	825	913	966	1001	1021
347	54,99907	109,7077	694	0,78	1,13	1,43	1,63	1,80	1,96	2,06	2,11	2,14	1084	1570	1987	2264	2507	2716	2855	2924	2967
348	55,00421	109,7136	326	0,1	0,3	0,48	0,63	0,75	0,85	0,92	0,94	0,96	65	196	310	407	489	554	596	612	623
349	55,0126	109,7301	793	0,55	0,9	1,20	1,40	1,58	1,73	1,83	1,88	1,91	873	1428	1905	2222	2500	2738	2896	2976	3026
350	55,0147	109,7374	981	0,6	0,95	1,25	1,45	1,63	1,78	1,88	1,92	1,96	1179	1866	2455	2848	3192	3486	3683	3781	3843

	Координаты		L, м	Отступление бровки берегового уступа при разных уровнях, м									Площади потери земель, м <sup>2</sup>								
	Широта	Долгота		457,1	457,2	457,3	457,4	457,5	457,6	457,7	457,8	457,85	457,1	457,2	457,3	457,4	457,5	457,6	457,7	457,8	457,85
351	55,01873	109,7506	1917	0,78	1,13	1,43	1,63	1,80	1,96	2,06	2,11	2,14	2995	4339	5491	6259	6932	7508	7892	8084	8199
352	55,03271	109,7729	1257	0,8	1,15	1,45	1,65	1,83	1,98	2,08	2,13	2,16	2014	2896	3653	4157	4599	4978	5230	5356	5424
353	55,04043	109,772	404	0,65	1	1,30	1,50	1,67	1,83	1,92	1,98	2,01	526	809	1051	1213	1355	1476	1557	1597	1622
354	55,04396	109,773	109	1,5	1,9	2,25	2,50	2,69	2,84	2,94	3,04	3,11	327	414	490	545	587	619	641	663	675
355	55,04766	109,7725	744	0,8	1,15	1,45	1,65	1,83	1,98	2,08	2,13	2,16	1192	1714	2162	2461	2722	2946	3095	3170	3212
356	55,052	109,7692	816	0,55	0,9	1,20	1,40	1,58	1,73	1,83	1,88	1,91	899	1471	1962	2289	2576	2821	2985	3067	3115
357	55,05739	109,7608	859	0,65	1	1,30	1,50	1,67	1,83	1,92	1,98	2,01	1118	1720	2236	2580	2881	3139	3311	3397	3450
358	55,07007	109,7503	1002	0,65	1	1,30	1,50	1,67	1,83	1,92	1,98	2,01	1305	2008	2612	3014	3366	3668	3869	3969	4026
359	55,07439	109,7456	1060	0,35	0,6	0,83	1,03	1,17	1,30	1,38	1,42	1,46	743	1273	1750	2175	2493	2758	2917	3023	3091
360	55,08204	109,7375	373	0,2	0,4	0,58	0,73	0,85	0,95	1,02	1,04	1,06	149	298	429	541	634	708	756	775	788
361	55,08545	109,7373	361	0,55	0,9	1,20	1,40	1,58	1,73	1,83	1,88	1,91	398	652	869	1014	1141	1250	1322	1359	1379
362	55,08926	109,7376	422	0,65	1	1,30	1,50	1,67	1,83	1,92	1,98	2,01	550	846	1101	1270	1419	1546	1631	1673	1696
363	55,09382	109,7355	66	0,1	0,3	0,48	0,63	0,75	0,85	0,92	0,94	0,96	13	40	63	82	99	112	121	124	126
364	55,09427	109,7352	33	0,1	0,3	0,48	0,63	0,75	0,85	0,92	0,94	0,96	7	20	31	41	49	55	60	61	62
365	55,10199	109,7291	659	0,1	0,3	0,48	0,63	0,75	0,85	0,92	0,94	0,96	132	396	627	825	990	1122	1208	1241	1262
366	55,10762	109,7338	640	0,1	0,3	0,48	0,63	0,75	0,85	0,92	0,94	0,96	128	384	608	800	960	1088	1171	1203	1224
367	55,12976	109,7333	988	0,625	0,975	1,28	1,48	1,65	1,80	1,90	1,95	1,98	1237	1929	2523	2919	3266	3563	3761	3860	3919
368	55,14865	109,713	490	0,1	0,3	0,48	0,63	0,75	0,85	0,92	0,94	0,96	98	295	466	613	736	834	898	922	938
369	55,16072	109,7177	980	0,1	0,3	0,48	0,63	0,75	0,85	0,92	0,94	0,96	196	588	932	1226	1471	1668	1795	1844	1874
370	55,16829	109,719	493	0,2	0,4	0,58	0,73	0,85	0,95	1,02	1,04	1,06	197	395	567	715	839	937	1001	1026	1041
371	55,18359	109,7445	2411	0,8	1,15	1,45	1,65	1,83	1,98	2,08	2,13	2,16	3862	5553	7001	7967	8812	9537	10020	10261	10408
372	55,19857	109,7633	1814	0,75	1,1	1,40	1,60	1,78	1,92	2,03	2,08	2,11	2723	3994	5083	5808	6444	6988	7351	7532	7648
373	55,20329	109,7743	424	0,1	0,3	0,48	0,63	0,75	0,85	0,92	0,94	0,96	85	254	403	530	636	721	776	798	810
374	55,20993	109,7844	1353	0,8	1,15	1,45	1,65	1,83	1,98	2,08	2,13	2,16	2167	3116	3930	4472	4947	5354	5625	5761	5838
375	55,22165	109,7876	1311	0,8	1,15	1,45	1,65	1,83	1,98	2,08	2,13	2,16	2100	3018	3806	4330	4789	5183	5445	5576	5660
376	55,23039	109,7884	738	0,65	1	1,30	1,50	1,67	1,83	1,92	1,98	2,01	961	1478	1922	2218	2476	2698	2846	2920	2966
377	55,2372	109,7913	251	0,5	0,75	0,98	1,17	1,33	1,45	1,53	1,58	1,61	252	378	491	592	668	731	769	794	809
378	55,23907	109,7911	177	0,65	1	1,30	1,50	1,67	1,83	1,92	1,98	2,01	230	355	462	533	596	649	685	703	709
379	55,25339	109,7971	136	1	1,35	1,65	1,85	2,03	2,17	2,28	2,33	2,36	272	368	450	505	553	594	621	635	639
380	55,25467	109,7956	181	1	1,35	1,65	1,85	2,03	2,17	2,28	2,33	2,36	361	486	593	665	727	780	816	833	855
381	55,25722	109,7963	313	1,65	2,05	2,40	2,65	2,84	2,99	3,09	3,19	3,26	1035	1287	1507	1665	1785	1879	1942	2005	2037
382	55,25991	109,7953	297	1,05	1,45	1,80	2,05	2,24	2,39	2,49	2,59	2,66	625	864	1073	1222	1336	1425	1485	1545	1579

	Координаты		L, м	Отступление бровки берегового уступа при разных уровнях, м									Площади потери земель, м <sup>2</sup>								
	Широта	Долгота		457,1	457,2	457,3	457,4	457,5	457,6	457,7	457,8	457,85	457,1	457,2	457,3	457,4	457,5	457,6	457,7	457,8	457,85
383	55,26238	109,7934	683	0,25	0,45	0,63	0,78	0,90	1,00	1,08	1,10	1,12	342	615	855	1060	1231	1368	1471	1505	1525
384	55,32833	109,7908	74	0,8	1,15	1,45	1,65	1,83	1,98	2,08	2,13	2,16	118	170	214	243	269	291	306	313	318
385	55,3343	109,801	159	0,1	0,3	0,48	0,63	0,75	0,85	0,92	0,94	0,96	32	95	151	198	238	270	291	298	303
386	55,33525	109,8022	210	0,1	0,3	0,48	0,63	0,75	0,85	0,92	0,94	0,96	42	126	200	263	316	358	386	396	403
387	55,33822	109,8061	345	0,1	0,3	0,48	0,63	0,75	0,85	0,92	0,94	0,96	69	207	328	432	518	587	632	649	660
388	55,34513	109,8132	498	0,1	0,3	0,48	0,63	0,75	0,85	0,92	0,94	0,96	100	299	474	623	748	847	912	937	953
389	55,35211	109,8186	576	0,15	0,35	0,53	0,68	0,80	0,90	0,96	0,99	1,01	173	403	605	778	922	1037	1112	1141	1159
390	55,36085	109,8193	138	0,1	0,3	0,48	0,63	0,75	0,85	0,92	0,94	0,96	28	83	131	172	207	235	253	260	263
391	55,36334	109,8182	210	0,1	0,3	0,48	0,63	0,75	0,85	0,92	0,94	0,96	42	126	200	263	316	358	385	396	402
392	55,3641	109,8177	201	0,35	0,6	0,83	1,03	1,17	1,30	1,38	1,42	1,46	141	241	332	412	473	523	553	573	585
393	55,3655	109,8162	152	0,6	0,95	1,25	1,45	1,63	1,78	1,88	1,92	1,96	183	289	381	442	496	542	572	588	594
394	55,36654	109,8127	627	0,65	1	1,30	1,50	1,67	1,83	1,92	1,98	2,01	816	1255	1631	1881	2100	2288	2413	2476	2519
395	55,38014	109,8138	731	0,35	0,6	0,83	1,03	1,17	1,30	1,38	1,42	1,46	512	878	1207	1500	1720	1903	2013	2086	2131
396	55,39304	109,2231	334	2	2,4	2,75	3,00	3,19	3,34	3,44	3,54	3,61	1346	1617	1855	2025	2154	2256	2325	2393	2410
397	55,39384	109,8237	683	0,1	0,3	0,48	0,63	0,75	0,85	0,92	0,94	0,96	137	410	650	855	1027	1164	1253	1287	1307
398	55,40112	109,8225	465	0,78	1,13	1,43	1,63	1,80	1,96	2,06	2,11	2,14	726	1052	1331	1517	1680	1819	1912	1959	1989
399	55,41608	109,8281	592	0,1	0,3	0,48	0,63	0,75	0,85	0,92	0,94	0,96	118	356	564	742	890	1009	1086	1116	1134
400	55,42242	109,8311	240	0,75	1,1	1,40	1,60	1,78	1,92	2,03	2,08	2,11	361	529	673	769	853	926	974	998	1012
401	55,4546	109,9019	450	0,9	1,25	1,55	1,75	1,92	2,08	2,17	2,22	2,26	812	1129	1400	1581	1739	1875	1965	2010	2035
402	55,46334	109,1698	1021	0,1	0,3	0,48	0,63	0,75	0,85	0,92	0,94	0,96	204	613	971	1277	1533	1737	1870	1921	1953
403	55,4655	109,8694	101	0,25	0,45	0,63	0,78	0,90	1,00	1,08	1,10	1,12	50	91	126	157	182	202	217	222	225
404	55,46656	109,8678	45	0,25	0,45	0,63	0,78	0,90	1,00	1,08	1,10	1,12	23	41	57	70	81	90	97	99	101
405	55,46832	109,8624	118	0,75	1,1	1,40	1,60	1,78	1,92	2,03	2,08	2,11	176	259	329	376	418	453	476	488	495
406	55,46981	109,8401	1056	1,3	1,7	2,05	2,30	2,49	2,64	2,74	2,84	2,91	2753	3601	4344	4875	5278	5597	5810	6022	6141
407	55,46988	109,8567	263	0,9	1,25	1,55	1,75	1,92	2,08	2,17	2,22	2,26	474	658	816	922	1014	1093	1146	1172	1188
408	55,47018	109,8515	334	0,8	1,15	1,45	1,65	1,83	1,98	2,08	2,13	2,16	535	769	970	1104	1221	1321	1388	1422	1443
409	55,47306	109,1596	342	0,1	0,3	0,48	0,63	0,75	0,85	0,92	0,94	0,96	68	205	325	428	513	582	626	644	654
410	55,47478	109,1591	473	0,9	1,25	1,55	1,75	1,92	2,08	2,17	2,22	2,26	853	1186	1471	1661	1828	1971	2066	2114	2136
411	55,47555	109,8417	475	1,3	1,7	2,05	2,30	2,49	2,64	2,74	2,84	2,91	1240	1624	1960	2201	2384	2528	2625	2721	2760
412	55,48672	109,8445	688	0,1	0,3	0,48	0,63	0,75	0,85	0,92	0,94	0,96	137	413	654	861	1033	1171	1261	1296	1316
413	55,49029	109,8441	285	0,1	0,3	0,48	0,63	0,75	0,85	0,92	0,94	0,96	57	171	271	357	428	485	522	537	545
414	55,49599	109,838	273	0,75	1,1	1,40	1,60	1,78	1,92	2,03	2,08	2,11	411	603	767	877	973	1055	1110	1138	1153

	Координаты		L, м	Отступление бровки берегового уступа при разных уровнях, м									Площади потери земель, м <sup>2</sup>								
	Широта	Долгота		457,1	457,2	457,3	457,4	457,5	457,6	457,7	457,8	457,85	457,1	457,2	457,3	457,4	457,5	457,6	457,7	457,8	457,85
415	55,49662	109,8367	263	0,55	0,9	1,20	1,40	1,58	1,73	1,83	1,88	1,91	290	475	633	738	831	910	962	989	1005
416	55,50343	109,8405	833	0,25	0,45	0,63	0,78	0,90	1,00	1,08	1,10	1,12	417	750	1042	1292	1501	1667	1792	1834	1860
417	55,50472	109,8488	494	0,375	0,625	0,85	1,05	1,20	1,33	1,40	1,45	1,48	371	618	841	1039	1187	1311	1385	1435	1465
418	55,50586	109,8544	375	0,75	1,1	1,40	1,60	1,78	1,92	2,03	2,08	2,11	564	829	1055	1207	1339	1453	1529	1567	1582
419	55,51204	109,869	199	0,8	1,15	1,45	1,65	1,83	1,98	2,08	2,13	2,16	319	459	579	659	729	789	829	849	860
420	55,52686	109,8692	245	0,75	1,1	1,40	1,60	1,78	1,92	2,03	2,08	2,11	367	539	686	784	869	943	992	1016	1031
421	55,52906	109,8663	423	0,8	1,15	1,45	1,65	1,83	1,98	2,08	2,13	2,16	679	977	1233	1403	1553	1681	1767	1809	1826
422	55,52948	109,8633	74	0,5	0,75	0,98	1,17	1,33	1,45	1,53	1,58	1,61	74	111	144	174	196	214	225	233	238
423	55,53073	109,8472	1051	0,78	1,13	1,43	1,63	1,80	1,96	2,06	2,11	2,14	1642	2379	3011	3432	3801	4117	4328	4434	4493
424	55,53515	109,8285	831	0,2	0,4	0,58	0,73	0,85	0,95	1,02	1,04	1,06	333	666	957	1207	1415	1581	1690	1731	1757
425	55,54581	109,8335	454	0,9	1,25	1,55	1,75	1,92	2,08	2,17	2,22	2,26	819	1138	1412	1595	1755	1892	1983	2029	2051
426	55,55155	109,8394	1155	0,3	0,55	0,78	0,98	1,13	1,25	1,33	1,38	1,41	694	1272	1793	2255	2602	2892	3065	3181	3253
427	55,55859	109,8448	455	1	1,35	1,65	1,85	2,03	2,17	2,28	2,33	2,36	910	1229	1502	1684	1843	1979	2070	2116	2144
428	55,56479	109,8496	620	0,9	1,25	1,55	1,75	1,92	2,08	2,17	2,22	2,26	1118	1553	1925	2174	2391	2578	2702	2764	2801
429	55,56943	109,852	698	0,75	1,1	1,40	1,60	1,78	1,92	2,03	2,08	2,11	1047	1536	1955	2234	2478	2687	2826	2896	2942
430	55,57729	109,8593	574	0,75	1,1	1,40	1,60	1,78	1,92	2,03	2,08	2,11	862	1264	1608	1838	2039	2211	2326	2383	2421
431	55,58498	109,8723	1822	0,65	1	1,30	1,50	1,67	1,83	1,92	1,98	2,01	2372	3650	4745	5475	6114	6661	7026	7209	7320
432	55,5878	109,278	560	1,85	2,25	2,60	2,85	3,04	3,19	3,29	3,39	3,46	4744	7299	9489	10950	12227	13323	14053	14418	3870
433	55,5848	109,257	1214	0,25	0,45	0,63	0,78	0,90	1,00	1,08	1,10	1,12	607	1093	1518	1882	2185	2428	2610	2671	2711
434	55,5793	109,227	2862	0,15	0,35	0,53	0,68	0,80	0,90	0,96	0,99	1,01	859	2003	3005	3864	4579	5152	5524	5667	5761
435	55,59671	109,8918	314	0,9	1,25	1,55	1,75	1,92	2,08	2,17	2,22	2,26	566	787	976	1102	1212	1307	1370	1401	1419
436	55,59801	109,8933	430	0,75	1,1	1,40	1,60	1,78	1,92	2,03	2,08	2,11	645	946	1204	1376	1527	1656	1742	1785	1812
437	55,60135	109,8986	382	1	1,35	1,65	1,85	2,03	2,17	2,28	2,33	2,36	766	1035	1265	1419	1553	1669	1745	1784	1804
438	55,60582	109,9006	539	0,9	1,25	1,55	1,75	1,92	2,08	2,17	2,22	2,26	971	1349	1673	1889	2078	2240	2348	2402	2434
439	55,60892	109,9016	178	0,9	1,25	1,55	1,75	1,92	2,08	2,17	2,22	2,26	321	446	553	625	687	740	776	794	805
440	55,61676	109,9076	233	0,75	1,1	1,40	1,60	1,78	1,92	2,03	2,08	2,11	349	510	649	740	821	889	935	958	983
441	55,62072	109,9125	236	0,8	1,15	1,45	1,65	1,83	1,98	2,08	2,13	2,16	378	544	687	782	865	936	984	1008	1018
442	55,62258	109,9121	211	0,55	0,9	1,20	1,40	1,58	1,73	1,83	1,88	1,91	232	379	504	588	661	723	765	786	804
443	55,6272	109,9155	785	0,15	0,35	0,53	0,68	0,80	0,90	0,96	0,99	1,01	236	550	826	1062	1258	1416	1518	1558	1581
444	55,63074	109,9159	655	0,65	1	1,30	1,50	1,67	1,83	1,92	1,98	2,01	852	1311	1704	1965	2194	2390	2521	2586	2632
445	55,63614	109,9146	101	0,4	0,65	0,88	1,08	1,23	1,35	1,42	1,48	1,51	81	131	176	217	247	272	287	297	303
446	55,63828	109,9161	275	0,75	1,1	1,40	1,60	1,78	1,92	2,03	2,08	2,11	413	605	770	879	975	1057	1112	1139	1162

	Координаты		L, м	Отступление бровки берегового уступа при разных уровнях, м									Площади потери земель, м <sup>2</sup>								
	Широта	Долгота		457,1	457,2	457,3	457,4	457,5	457,6	457,7	457,8	457,85	457,1	457,2	457,3	457,4	457,5	457,6	457,7	457,8	457,85
447	55,63951	109,9181	90	1	1,35	1,65	1,85	2,03	2,17	2,28	2,33	2,36	180	243	297	333	364	391	409	418	425
448	55,64072	109,9193	290	0,3	0,55	0,78	0,98	1,13	1,25	1,33	1,38	1,41	174	320	451	567	654	727	771	800	818
449	55,64625	109,9285	1071	0,9	1,25	1,55	1,75	1,92	2,08	2,17	2,22	2,26	1929	2679	3322	3750	4125	4447	4661	4768	4835
450	55,64954	109,9402	452	0,75	1,1	1,40	1,60	1,78	1,92	2,03	2,08	2,11	679	996	1268	1449	1608	1744	1835	1880	1905
451	55,6505	109,9458	273	0,25	0,45	0,63	0,78	0,90	1,00	1,08	1,10	1,12	136	246	341	423	491	546	586	600	609
452	55,65296	109,9522	632	0,25	0,45	0,63	0,78	0,90	1,00	1,08	1,10	1,12	316	570	791	981	1139	1266	1361	1393	1411
453	55,65776	109,9604	227	0,5	0,75	0,98	1,17	1,33	1,45	1,53	1,58	1,61	228	342	444	536	605	662	696	719	730
454	55,68139	109,9529	711	1,5	1,9	2,25	2,50	2,69	2,84	2,94	3,04	3,11	2135	2704	3202	3558	3828	4042	4184	4327	4415





Рис. 1. Схема участков абразионного разрушения берегов Северной котловины Байкал на территории Республики Бурятия при колебаниях уровня 456,8–457,7 м ТО



Рис. 2. Схема участков абразионного разрушения берегов Средней котловины Байкал на территории Республики Бурятия при колебаниях уровня 456,8–457,7 м ТО



Рис. 3. Схема участков абразионного разрушения берегов Южной котловины Байкал на территории Республики Бурятия при колебаниях уровня 456,8–457,7 м Т

Приложения к разделу 2.3. Перечень (реестр) населенных пунктов, предприятий и организаций, производственных, социальных и жилых объектов, объектов инфраструктуры, рекреации, сельского и лесного хозяйства на территории Республики Бурятия и Иркутской области, подверженных затоплению/осушению

Приложение 2.3.1. Геоинформационное обеспечение разработки реестра на примере территорий Республики Бурятия

Приложения 2.3.2. Анализ объектов, земельных и лесных участков, попадающих в зоны затопления, подтопления и абразии по Иркутской области на озере Байкал и Иркутском водохранилище и в Республике Бурятия

Приложения 2.3.3. Характеристика муниципальных образований Иркутской области и Республики Бурятия, попадающих в зоны затопления/подтопления/абразии

Приложения 2.3.4 Сводные показатели площади затопления, подтопления, абразии с позиций использования территории

Приложения 2.3.5. Реестры населенных пунктов, предприятий и организаций, производственных, социальных и жилых объектов, объектов инфраструктуры, рекреации, сельского и лесного хозяйства на территории Республики Бурятия и Иркутской области, подверженных затоплению/ подтоплению/осушению/абразии

**Геоинформационное обеспечение разработки реестра (на примере территорий Республики Бурятия)**

*Оценка участков земельного фонда, подверженных затоплению (программная среда Arc GIS):*

1) Создание полигонального слоя «Рельеф» по уровням изолиний высот: 457,1 м, 457,2 м, 457,3 м, 457,4 м, 457,5 м, 457,6 м, 457,7 м, 457,8 м, 457,85 м на основе цифровой модели рельефа (рис. 1).




Рисунок 1 – Пример создания полигонального слоя «Рельеф» (с. Сухая Кабанского района)

2) Создание полигонального векторного слоя «Земельные участки» (рис. 2) с атрибутивными данными (табл. 3).




Рисунок 2 – Пример создания векторного слоя «Земельные участки, используемые для рекреационной деятельности» (с.Сухая Кабанского района)

Таблица 3 – Структура атрибутивных данных цифровой основы для составления реестра земельных участков

№ п/п	Адрес	Кадастровый номер	Категория земель	Вид разрешенного использования	Высота	Площадь затопления
1	...	...	...	...	...	...

3) Определение планово-высотных параметров возможного затопления земельных участков.

Для этого выполнено совмещение слоёв «Рельеф» и «Земельные участки», редактирование созданного покрытия «Затапливаемые земельные участки» (рис. 3), экспорт таблицы атрибутов в формат Excel для формирования реестра затапливаемых объектов (рис. 4).



Рисунок 3 – Пример покрытия «Затапливаемые земельные участки» (с. Сухая Кабанского района)

	D	E	H	I
	location	kad_uzn	vyсота	площа
1984 с. Сухая	02.09.640102.1081	457.7	13.90162155	
1985 с. Сухая	02.09.640102.1081	457.5	179.0692633	
1986 с. Сухая	02.09.640102.1081	457.5	8.701856283	
1987 с. Сухая	02.09.640102.1081	457.8	0.006896544	
1988 с. Сухая	02.09.640102.1081	457.7	0.006896544	
1993 с. Сухая	02.02.640102.1081	457.8	0.001191122	
2007 с. Сухая	02.09.640102.1081	457.7	0.001191122	
2011 с. Сухая	02.09.640102.1081	457.6	0.004208841	
2022 с. Сухая	02.09.640102.1081	457.7	0.004208841	
2023 с. Сухая	02.09.640102.1081	457.7	0.042347895	
204 с. Сухая	02.09.640102.1081	457.8	0.042347895	
205 с. Сухая	02.09.640102.1081	457.7	0.035125696	
206 с. Сухая	02.09.640102.1081	457.5	0.035125696	
207 с. Сухая	02.09.640102.1081	457.7	5.51111E-05	
208 с. Сухая	02.09.640102.1081	457.5	5.51111E-05	
209 с. Сухая	02.09.640102.1081	457.6	0.006938639	
209 с. Сухая	02.09.640102.1081	457.5	0.006938639	
210 Сухая	02.09.640102.153	457.2	124.879582	
212 Сухая	02.09.640102.153	457.5	18.81603189	
213 Сухая	02.09.640102.153	457.5	287.4821277	
214 Сухая	02.09.640102.153	457.1	344.5738864	
215 Сухая	02.09.640102.153	457.3	3183.895715	
216 Сухая	02.09.640102.153	457.2	2.342827842	
217 Сухая	02.09.640102.153	457.1	0.036820487	
218 Сухая	02.09.640102.109	457.2	361.0899682	

Рисунок 4 – Снимок экрана с атрибутивной таблицей в формате Excel (площади затопления земельных участков, используемых для рекреационной деятельности)

*Оценка площади участков береговой абразии:*

1) Определение планово-высотных параметров участков береговой абразии. Для этого выполнено совмещение слоёв «Рельеф» и «Участки береговой абразии», редактирование созданного покрытия «Затапливаемые земельные участки» (рис. 5).



Рисунок 5 – Слой «Береговая абразия по высотным уровням»

При оценке метрических параметров (площади, протяжённость) участков подверженных абразии использовались следующие векторные слои:

- «Лесной фонд» (табл. 4);
- «Особо охраняемые природные территории»;
- «Границы населённых пунктов»;
- «Земельные участки».

Таблица 4 – Структура атрибутивных данных цифрового слоя «Лесной фонд» для составления реестра лесных участков (данные Рослесинфорг)

№ п/п	Код поля	Наименование поля
1	Sri	Субъект Российской Федерации
2	Lr	Лесной район
3	Mu	Объект работ
4	Gir	Участковое лесничество
5	Ugir	Урочище (дача, технический участок)
6	Mk	Целевое назначение лесов, категории защитных лесов
7	Rel	Рельеф
8	Kv	Номер лесного квартала
9	Sknr	Номер лесного выдела
10	Pl	Площадь полигона
11	Zk	Наименование категории земель в соответствии в соответствии с Лесным кодексом Российской Федерации
12	Vmr	Преобладающая порода
13	Amzl	Возраст (лет)
14	Akl	Класс возраста
15	Bon	Класс бонитета
16	Mtip	Тип леса
17	Dtg	Тип лесорастительных условий
18	Skall	Полнота или процент приживаемости в %
19	Turthl	Запас древостоя первого яруса на 1 га в м. куб
20	Strata	Лесная страта

Оценка площадей, подверженных абразии, показана на примере ООПТ и включает совмещение перечисленных слоев векторных слоев абразии по высотным уровням (рис. 6) и экспорт таблицы атрибутов в формат Excel для формирования реестра объектов, подверженных абразии (рис. 7).

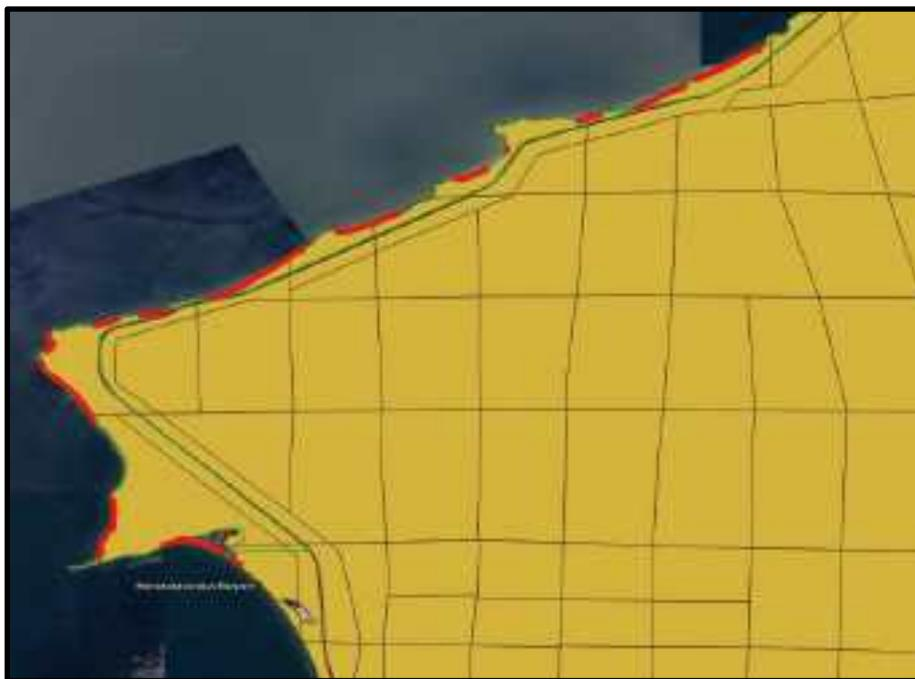


Рисунок 6 – Пример совмещения слоев «Особо охраняемые природные территории», «Лесной фонд» и «Береговая абразия по высотным уровням» (ООПТ «Побережье Байкала»)

	А	В	С	Д	Е	Ж	З	И	К
	высота	MU	GIR	RV	SKNF	плош			
1									
2									
3									
4									
5									
6	457,1		3-1 Байраль		2	1		180	
7	457,1		3	1	17	1		96	
8	457,1		3	1	17	4		20	
9	457,1		3	1	17	12		25	
10	457,1		3	1	17	17		56	
11	457,1		3	1	17	17		251	
12	457,1		3	1	17	17		281	
13	457,1		3	1	17	17		90	
14	457,1		3	1	18	1		5	
15	457,1		3	1	18	1		5	
16	457,1		3	1	18	16		52	
17	457,1		3	1	18	16		17	
18	457,1		3	1	27	1		52	
19	457,1		3	1	27	15		25	
20	457,1		3	1	27	16		175	
21	457,1		3	1	27	15		75	
22	457,1		3	1	27	15		38	
23	457,1		3	1	29	3		90	
24	457,1		3	1	29	12		154	
25	457,1		3	1	40	1		321	
26	457,1		3	1	40	6		120	
27	457,1		3	1	41	1		91	
28	457,1		3	1	41	1		231	

Рисунок 7 – Снимок экрана с атрибутивной таблицей в формате Excel (площади абразии, на ООПТ «Побережье Байкала»)



В качестве основы для создания векторного слоя «Земельные участки» использован официальный электронный ресурс ФС Росреестра – Публичная кадастровая карта, в котором в графическом режиме представлены границы земельных участков; слои «Лесной фонд» и «Особо охраняемые природные территории» предоставлены филиалом «Рослесинфорг» в Республике Бурятия.

Также использованы: схемы территориального планирования административных районов РБ с сайта ФГИС ТП, ортофотопланы исследуемых территорий, полученные с помощью беспилотного летательного аппарата (БПЛА) Phantom 3 Professional; космические снимки сервиса Google Earth; цифровая основа Роскартографии масштаба 1:100 000.

Приложения 2.3.2. Анализ объектов, земельных и лесных участков, попадающих в зоны затопления, подтопления и абразии по Иркутской области на озере Байкал и Иркутском водохранилище и в Республике Бурятия

**Анализ объектов, лесных и земельных участков, попадающих в зоны  
затопления и абразии по Иркутской области на озере Байкал и Иркутском  
водохранилище**

В пределах Иркутской области (побережье оз. Байкал) в зоне негативного влияния вод при уровне 457,4 м ТО затоплению подвергается 301,27 га земли (281 участок), в т.ч. в Иркутском районе – 55,36 га (18,38 %), Ольхонском – 140,07 га (46,49 %), Слюдянском – 105,83 га (35,13 %) (табл. 1). По сумме ущерба лидирующее место занимает Иркутский район (55,52 %), Слюдянский район – 24,34 %, Ольхонский район – 20,14 %.

Таблица 1 – Характеристика земельных ресурсов по категориям земель, подверженных затоплению (побережье оз. Байкал)

Административные районы	Категория земель						Всего
	Лесного фонда	Населенных пунктов	ООПТ	С/х. назначения	Промышленности, энергетики, транспорта, связи, и др. назначения	Категория не определена	
<b>Иркутский, в том числе:</b>							
457,0-457,85 м ТО							
Площадь, м <sup>2</sup>		65942,56	100601,48			1203650,03	1370194,07
Сумма ущерб, тыс. руб.		47913,82	348,08			676740,70	725002,60
457,0-457,4 м ТО							
Площадь, м <sup>2</sup>		27255,00	60090,03			466313,39	553658,42
Сумма ущерб, тыс. руб.		14135,02	207,91			262844,08	277187,01
<b>Ольхонский, в том числе:</b>							
457,0-457,85 м ТО							
Площадь, м <sup>2</sup>	18066,72	157375,82	160,45	10725,58	460014,91	2855949,11	3502292,59
Сумма ущерб, тыс. руб.	8,53	11429,84	9,67	822,89	3721,03	216266,68	232258,65
457,0-457,4 м ТО							
Площадь, м <sup>2</sup>	17044,62	73095,32	117,08	108782,24	5130,61	1196582,79	1400752,66
Сумма ущерб, тыс. руб.	8,05	5203,07	5,75	1370,80	370,12	93574,31	100532,10
<b>Слюдянский, в том числе:</b>							
457,0-457,85 м ТО							
Площадь, м <sup>2</sup>	1684582,43	2063007,66	43660,99		33968,05	3547,8	3828766,93
Сумма ущерб, тыс. руб.	27916,89	269626,12	17404,59		6867,17	1203,33	323018,10
457,0-457,4 м ТО							
Площадь, м <sup>2</sup>	778337,47	255845,74	10482,91		12256,51	1421,14	1058343,77
Сумма ущерб, тыс. руб.	14063,35	103267,85	3630,35		14,31	538,59	121514,46

Административные районы	Категория земель						Всего
	Лесного фонда	Населенных пунктов	ООПТ	С/х. назначения	Промышленности, энергетики, транспорта, связи, и др. назначения	Категория не определена	
<b>Всего, в том числе:</b>							
457,0-457,85 м ТО							
Площадь, м <sup>2</sup>	1702649,15	2286326,04	144422,92	10725,58	493982,96	4063146,94	8701253,59
Сумма ущерб, тыс. руб.	27925,42	328969,78	17762,34	822,89	10588,20	894210,71	1280279,35
457,0-457,4 м ТО							
Площадь, м <sup>2</sup>	795382,09	356196,06	70690,02	108782,24	17387,12	1664317,32	3012754,85
Сумма ущерб, тыс. руб.	14071,40	122605,94	3844,01	1370,80	384,43	356956,97	499233,57

Структура земельных ресурсов, подверженных абразионным процессам дана в таблице 2. Наибольшее количество земель, подверженных абразии, находится в Ольхонском районе – 92,4 % (5,9 га).

Таблица 2 – Характеристика земельных ресурсов по категориям земель, подверженных абразии (побережье оз. Байкал)

Административные районы	Категория земель						Всего
	Лесного фонда	Населенных пунктов	ООПТ	С/х. назначения	Промышленности, энергетики, транспорта, связи, и др. назначения	Категория не определена	
<b>Иркутский, в том числе:</b>							
457,0-457,85 м ТО							
Площадь, м <sup>2</sup>						3246,87	3246,87
Сумма ущерб, тыс. руб.						1715,40	1715,40
457,0-457,4 м ТО							
Площадь, м <sup>2</sup>						1526,39	1526,39
Сумма ущерб, тыс. руб.						806,08	806,08
<b>Ольхонский, в том числе:</b>							
457,0-457,85 м ТО							
Площадь, м <sup>2</sup>	138,20	43,13		91,37		125029,39	125302,09
Сумма ущерб, тыс. руб.	0,14	5,92		17,58		7334,69	7358,33
457,0-457,4 м ТО							
Площадь, м <sup>2</sup>	64,22	7,30		38,15		59150,23	59259,90
Сумма ущерб, тыс. руб.	0,07	1,92		7,34		3491,80	3501,13
<b>Слюдянский, в том числе:</b>							
457,0-457,85 м ТО							
Площадь, м <sup>2</sup>		1909,66			474,61	4716,39	7100,66
Сумма ущерб, тыс. руб.		221,79			0,62	1269,88	1492,29
457,0-457,4 м ТО							
Площадь, м <sup>2</sup>		897,59			211,32	2231,25	3340,16

Административные районы	Категория земель						Всего
	Лесного фонда	Населенных пунктов	ООПТ	С/х назначения	Промышленности, энергетики, транспорта, связи, и др. назначения	Категория не определена	
Сумма ущерб, тыс. руб.		104,25			0,27	602,85	707,37
<b>Всего, в том числе:</b>							
457,0-457,85 м ТО							
Площадь, м <sup>2</sup>	138,20	1952,79		91,37	474,61	132992,65	135649,62
Сумма ущерб, тыс. руб.	0,14	227,70		17,58	0,62	10319,98	10566,02
457,0-457,4 м ТО							
Площадь, м <sup>2</sup>	64,22	904,89		38,15	211,32	62907,87	64126,45
Сумма ущерб, тыс. руб.	0,07	106,18		7,34	0,27	4900,73	5014,58

В первом перечне (реестре) представлены сведения по 3 муниципальным образованиям (МО) «Слюдянский район», «Ольхонский район» и «Иркутский район» расположенным на прибрежных территориях оз. Байкал.

Слюдянский район включает 7 МО (3 городских и 4 сельских поселений). В зоне негативного влияния вод при уровне воды 475,4 м оказались 148 земельных участков разной категории (в т.ч. 140 участка подвержены затоплению и 8 участков абразии) и 22 объекта недвижимости, (в т.ч. 6 зданий и сооружений, 16 участков автодороги) (табл. 3). Большая часть объектов недвижимости расположена в Утуликском сельском поселении (50 %).

В пределах района в зоне потенциального затопления оказались 5 приусадебных участков. К рекреационным отнесены 28 земельных участков общей площадью 152078,69 м<sup>2</sup> и 2 объекта недвижимости на сумму 1773,6 тыс. руб., предназначенные для функционирования базы отдыха. Рекреационные объекты на учет в ЕГРН не поставлены. На территории Слюдянского района находятся 3 сооружения для материально-технического, продовольственного снабжения, сбыта и заготовок (по виду деятельности отнесены к промышленности).

В структуре земельных участков большая часть затопленных земель (457,4 м ТО) относится к землям лесного фонда (73,54 %) и землям населенных пунктов (24,17 %); затопленные земли ООПТ составили всего 0,99 % и земли промышленности – 1,16 %.

Таблица 3 – Количество объектов недвижимости по МО Слюдянского района, попадающих в зону негативного воздействия вод

Населенные пункты	Вид негативного воздействия	457,0-457,85 м ТО		457,0-457,4 м ТО	
		Земельные участки	ОКС (здания, сооружения)	Земельные участки	ОКС (здания, сооружения)
1. Байкальское городское поселение	затопление	25	14	17	6
	абразия	2		2	
2. Култукское городское поселение	затопление	22	3	12	1
	абразия	4		4	
3. Маритуйское сельское поселение	затопление	21		20	
	абразия	1		1	
4. Новоснежинское сельское поселение	затопление	12	6	8	2
5. Портбайкальское сельское поселение	затопление	6		6	
	абразия				
6. Слюдянский городское поселение	затопление	26	4	14	2
	абразия	1		1	
7. Утуликское сельское поселение	затопление	122	42	63	11
Итого		242	69	148	22

В Ольхонском районе в зоне негативного влияния вод оз. Байкал (457,4 м ТО) оказались 25 объектов недвижимости, принадлежащие Шара-Тоготскому сельскому поселению (табл. 4).

В Ольхонском районе к социальным объектам отнесены здания и сооружения, принадлежащие ОГБУСО «Иркутское профессиональное училище-интернат для инвалидов» (всего 4 шт.). Сумма ущерба составила 22914,3 тыс. руб. На территории района в зоне затопления выявлены 9 приусадебных участков, на которых расположены всего 2 объекта недвижимости (это преимущественно хозяйственные постройки).

К рекреационным объектам в данном районе причислены 31 земельный участок и 18 объектов недвижимости (9 зданий и 9 сооружений), принадлежащие 4 туристическим базам отдыха. Сумма ущерба рекреационным объектам составила 35299,4 тыс. руб.

Согласно структуре затопленных земель 7,77 % относится к землям сельскохозяйственного назначения; 5,2 % – к землям населенных пунктов и 85,42 % – к землям с неустановленной категорией, хотя фактически эти земли расположены в границах Прибайкальского национального парка.

Таблица 4 – Количество объектов недвижимости по МО Ольхонского района, попадающих в зону негативного воздействия вод

Населенные пункты	Вид негативного воздействия	457,0-457,85 м ТО		457,0-457,4 м ТО	
		Земельные участки	ОКС (здания, сооружения, автодороги)	Земельные участки	ОКС (здания, сооружения, автодороги)
1. Бугульдейское сельское поселение	затопление	4	1	1	
2. Еланцынское сельское поселение	затопление	10		8	
3. Онгуренское сельское поселение	затопление	7		3	
	абразия	4		7	
4. Хужирское сельское поселение	затопление	25		21	
	абразия	3		3	
5. Шара-Тоготское сельское поселение	затопление	129	44	91	25
	абразия	7		7	
Итого		189	45	141	25

В пределах диапазона 457,0-457,4 м ТО оказались 25 объектов недвижимости на сумму ущерба 60176,5 тыс. руб. (в том числе 18 рекреационных, 4 социальных, 2 объекта домохозяйства, 1 объект инфраструктуры) и 124 земельных участка площадью 1400752,66 м<sup>2</sup> (или 40 % от затопленной площади района).

В Иркутском районе (без учета Иркутского водохранилища) в зону затопления попадают 20 земельных участков разной категории и 2 объекта недвижимости (табл. 5).

На территории района в потенциальной зоне затопления отмечены 2 объекта домохозяйства, к рекреационным отнесены 3 земельных участка.

Таблица 5 – Количество объектов недвижимости по МО Иркутского района (оз. Байкал), попадающих в зону негативного воздействия вод

Населенные пункты	Вид негативного воздействия	457,0-457,85 м ТО		457,0-457,4 м ТО	
		Земельные участки	ОКС (здания, сооружения, автодороги)	Земельные участки	ОКС (здания, сооружения, автодороги)
1. Голоустненское сельское поселение	затопление	25		7	
	абразия	2		2	
2. Листвянское городское поселение	затопление	17	15	11	2
Итого		44	15	20	2

В таблице 6 показано распределение земельных участков и объектов недвижимости по побережью оз. Байкал в соответствии с видами деятельности (табл. 2.3.6)

Таблица 6 – Количество объектов, попадающих под негативное воздействие вод оз. Байкал, по видам экономической деятельности Иркутская область (побережье оз. Байкал)\*

Вид экономической деятельности	457,0-457,85 м ТО				457,0-457,4 м ТО			
	Затопление		Абразия		Затопление		Абразия	
	Земельные участки	ОКС	Земельные участки	ОКС	Земельные участки	ОКС	Земельные участки	ОКС
Хозяйственная деятельность (промышленность, инфраструктура, ведомства, транспорт)	151	44	11		112	21	11	
Домохозяйства, включая приусадебные участки	96	23			14	4	0	
Социальные объекты, включая участки	2	7			1	4	0	
Сельское хозяйство	57		3		36		3	
Рекреация	82	55	3		59	20	3	
Лесное хозяйство	12				11		0	
ООПТ	48		10		48		10	
Итого	448	129	27		281	49	27	

\*В табл. 5 и Реестрах земельные участки распределены по *Видам деятельности*. К категории «ведомственный» отнесены земельные участки, выделенные для строительства производственной базы МЧС, для строительства экологического стационара, земли под иными объектами специального назначения, для служебной и специальной деятельности и т.д. В иные категории отнесены различные земли, такие как земли для перевода земель лесного фонда в земли других категорий, земли для размещения объектов, характерных для населённых пунктов; земли, у которых категория не установлена (официально в ЕГРН); земли, у которых категория не определена.

Во второй Реестр (перечень) по побережью Иркутскому водохранилищу включены сведения по МО «Иркутский район», г. Иркутск и МО «Слюдянский район».

В целом в пределах Иркутского водохранилища в зоне потенциального затопления (456,8-457,2 м ТО) оказалось 76,12 га на сумму ущерба 103751,79 тыс. руб. (табл. 7).

Таблица 7 – Характеристика земельных ресурсов по категориям земель, подверженных затоплению (Иркутское вдхр.)

Административные районы	Категория земель						Всего
	Лесного фонда	Населенных пунктов	ООПТ	С/х назначения	Промышленности, энергетики, транспорта, связи, и др.	Категория не определена	
<b>Иркутский, в том числе:</b>							
456,8-457,7 м ТО							
Площадь, м <sup>2</sup>	954835,9	45216,7	65087,8	174133,7	11498,9	435697,0	1686470,0
Сумма ущерб, тыс. руб.	3568,1	15805,4	23899,7	6701,2	6409,5	139546,6	195930,6
456,8-457,2 м ТО							
Площадь, м <sup>2</sup>	398764,4	14437,68	23651,04	58577,01	4261,45	213906,91	713598,49
Сумма ущерб, тыс. руб.	1385,95	5208,26	8380,69	1082,82	2413,60	68147,21	86618,53
<b>Слюдянский, в том числе:</b>							
456,8-457,7 м ТО							
Площадь, м <sup>2</sup>		2131,2					2131,2

Административные районы	Категория земель						Всего
	Лесного фонда	Населенных пунктов	ООПТ	С/х назначения	Промышленности, энергетики, транспорта, связи, и др.	Категория не определена	
Сумма ущерб, тыс. руб.		1067,3					1067,3
456,8-457,2 м ТО							
Площадь, м <sup>2</sup>		704,96					704,96
Сумма ущерб, тыс. руб.		358,87					358,87
<b>г. Иркутск, в том числе:</b>							
456,8-457,7 м ТО							
Площадь, м <sup>2</sup>		53668,7				58988,6	112657,3
Сумма ущерб, тыс. руб.		14083,6				24545,2	38628,9
456,8-457,2 м ТО							
Площадь, м <sup>2</sup>		19448,58				27491,15	46939,73
Сумма ущерб, тыс. руб.		5357,91				11416,48	16774,39
<b>Всего, в том числе:</b>							
456,8-457,7 м ТО							
Площадь, м <sup>2</sup>	954835,9	101016,6	65087,8	174133,7	11498,9	494685,6	1801258,5
Сумма ущерб, тыс. руб.	3568,1	30956,3	23899,7	6701,2	6409,5	164091,8	235626,7
456,8-457,2 м ТО							
Площадь, м <sup>2</sup>	398764,40	34591,22	23651,04	58577,01	4261,45	241398,06	761243,18
Сумма ущерб, тыс. руб.	1385,95	10925,04	8380,69	1082,82	2413,60	79563,69	103751,79

В структуре земельных ресурсов, подверженных абразионным процессам, наибольшая часть земель находится в Иркутском районе – 96,5 % (3,08 га) (табл. 8).

Если проводить анализ отдельно по МО, то в Иркутской районе, в зоне потенциального негативного влияния вод (456,8-457,2 м ТО), оказались 448 земельных участков, из которых 64 % относится к затоплению, 36 % – к абразии (табл. 9).

Таблица 8 – Характеристика земельных ресурсов по категориям земель, подверженных абразии (Иркутское вдхр.).

Административные районы	Категория земель						Всего
	Лесного фонда	Населенных пунктов	ООПТ	С/х назначения	Промышленности, энергетики, транспорта, связи, и др. назначения	Категория не определена	
<b>Иркутский, в том числе:</b>							
456,8-457,7 м ТО							
Площадь, м <sup>2</sup>	37668,75		1788,40	7927,12		22044,90	69429,18
Сумма ущерб, тыс. руб.	98,28		11,74	15,57		24,33	149,92
456,8-457,2 м ТО							
Площадь, м <sup>2</sup>	16741,67		794,85	3523,17		9797,73	30857,42
Сумма ущерб, тыс. руб.	43,68		5,22	6,92		10,81	66,63
<b>г. Иркутск, в том числе:</b>							
456,8-457,7 м ТО							



Административные районы	Категория земель						Всего
	Лесного фонда	Населенных пунктов	ООПТ	С/х назначения	Промышленности, энергетики, транспорта, связи, и др. назначения	Категория не определена	
Площадь, м <sup>2</sup>		1833,55				669,67	2503,21
Сумма ущерб, тыс. руб.		4,27				1,56	5,83
456,8-457,2 м ТО							
Площадь, м <sup>2</sup>		814,91				297,63	1112,54
Сумма ущерб, тыс. руб.		1,90				0,69	2,59
Всего, в том числе:							
456,8-457,7 м ТО							
Площадь, м <sup>2</sup>	37668,75	1833,55	1788,40	7927,12		22714,57	71932,39
Сумма ущерб, тыс. руб.	98,28	4,27	11,74	15,57		25,89	155,75
456,8-457,2 м ТО							
Площадь, м <sup>2</sup>	16741,67	814,91	794,85	3523,17		10095,36	31969,96
Сумма ущерб, тыс. руб.	43,68	1,90	5,22	6,92		11,51	69,22

В зоне затопления насчитывается 287 земельных участка общей площадью 713598,49 м<sup>2</sup>. на сумму ущерба 86,6 млн. руб. Земельных участков, подвергшихся процессу абразии, составляет 161 общей площадью 30857,41 м<sup>2</sup>. Сумма ущерба от абразии составила 66,6 руб.

В зоне негативного влияния вод оказались 42 объекта недвижимости, в т.ч. 8 зданий, 24 сооружения, 10 объектов автодороги. Сумма ущерба составила 26,5 млн. руб.

В пределах городского округа Иркутск в зоне затопления и абразии (при уровне 456,8-457,2 м ТО) оказались 36 земельных участков, общей площадью 48052,27 м<sup>2</sup>, а сумма ущерба составила 16 млн. 777 тыс. руб. (табл. 10). Непосредственно абразионные процессы зафиксированы на 7 участках с общей площадью 1112,54 м<sup>2</sup>. (сумма ущерба – 2592,21 руб.). В зоне затопления попали 29 участков, общей площадью 46939,73 м<sup>2</sup>. (ущерб – 16 млн. 774 тыс. руб.). Здесь выявлены 5 ОКС, включающие инженерные сети и объекты инфраструктуры

Таблица 9 – Количество объектов недвижимости по Иркутскому району (водохранилище), попадающих в зону негативного воздействия вод

Населенные пункты	Вид негативного воздействия	456,8-457,7 м ТО		456,8-457,2 м ТО	
		Земельные участки	ОКС (здания, сооружения, автодороги)	Земельные участки	ОКС (здания, сооружения, автодороги)
1. Большереченское городское поселение	затопление	149	5	115	3
	абразия	78		78	
2.Листвянское городское поселение	затопление	10	8	8	7
	абразия				
3. Марковское городское поселение	затопление	155	59	93	19
	абразия	65		65	
4.Молодежное сельское поселение	затопление	42	5	24	2
	абразия	3		3	
5. Ушаковское сельское поселение	затопление	77	26	47	11
	абразия	15		15	
Итого		594	103	448	42

Таблица 10 – Количество объектов недвижимости по г. Иркутску (водохранилище), попадающих в зону негативного воздействия вод

Населенные пункты	Вид негативного воздействия	456,8-457,7 м ТО		456,8-457,2 м ТО	
		Земельные участки	ОКС (здания, сооружения, автодороги)	Земельные участки	ОКС (здания, сооружения, автодороги)
1. Иркутский городской округ	затопление	45	8	29	5
	абразия	7		7	
Итого		52	8	36	5

На побережье водохранилища в зоне негативного влияния вод при уровне 457,2 м ТО оказались 1 участок и 2 объекта недвижимости (ведомственное здание и участок автодороги длиной 150 м), относящиеся к МО «Слюдянский» (табл. 11). Площадь затопления участков составила 704,96 м<sup>2</sup>. на сумму ущерба 358,9 тыс. руб.

Таблица 11 – Количество объектов недвижимости по Слюдянскому району (водохранилище), попадающих в зону негативного воздействия вод

Населенные пункты	Вид негативного воздействия	456,8-457,7 м ТО		456,8-457,2 м ТО	
		Земельные участки	ОКС (здания, сооружения, автодороги)	Земельные участки	ОКС (здания, сооружения, автодороги)
1. Портбайкальское сельское поселение	затопление	2	2	1	2
Итого		2	2	1	2

Распределение по видам деятельности земельных участков и объектов недвижимости по Иркутскому водохранилищу представлены в таблице 12.

Таблица 12 – Количество объектов, попадающих под негативное воздействие вод оз. Байкал, по видам экономической деятельности Иркутская область (Иркутское вдхр.)\*

Вид экономической деятельности	456,8-457,7 м ТО				456,8-457,2 м ТО			
	Затопление		Абразия		Затопление		Абразия	
	земельные участки	ОКС	земельные участки	ОКС	земельные участки	ОКС	земельные участки	ОКС
Хозяйственная деятельность (промышленность, инфраструктура, ведомства)	84	48	6		72	29	6	
Домохозяйства, включая приусадебные участки	185	55	11		78	14	11	
Социальные объекты, включая участки	1				1	0	0	
Сельское хозяйство	48		14		37	0	14	
Рекреация	76	10	10		59	6	10	
Лесное хозяйство	67		118		60	0	118	
ООПТ	12		9		10	0	9	
Итого	473	113	168		317	49	168	

\* В табл. 10, 11 и Реестрах земельные участки распределены по *Видам деятельности*. К категории «ведомственный» отнесены земельные участки, выделенные для строительства производственной базы МЧС, для строительства экологического стационара, земли под иными объектами специального назначения, для служебной и специальной деятельности и т.д. В иные категории отнесены различные земли, такие как земли для перевода земель лесного фонда в земли других категорий, земли для размещения объектов, характерных для населённых пунктов; земли, у которых категория не установлена (официально в ЕГРН); земли, у которых категория не определена.

### **Анализ потерь лесных ресурсов в зонах негативного воздействия вод**

Под лесом согласно ГОСТ 18486-73 [1] понимается «элемент, географического ландшафта, состоящий из совокупности древесных, кустарниковых, травянистых растений, животных и микроорганизмов, в своем развитии биологически взаимосвязанных, влияющих друг на друга и на внешнюю среду». В рамках данной работы для расчета прямого экономического ущерба вследствие негативного воздействия вод на леса, за оцениваемые ресурсные элементы леса приняты его растительные эдификаторы – древесные и древесно-кустарниковые насаждения и связанные с лесорастительными условиями иные ресурсы растительного происхождения, образующие лесопокрытые площади в составе различных категорий земель. Категориями земель, на которых расположены леса и находящимися в составе земельного фонда районных (Иркутский, Ольхонский, Слюдянский) и городском (г. Иркутск) муниципальных образованиях, являются: земли лесного фонда, населенных пунктов, особо охраняемых природных территорий и объектов (ООПТ), земли промышленности, сельскохозяйственного назначения, а также особой части земельного фонда, для которой в настоящее время согласно Государственной публичной кадастровой карте [2], категория земель не установлена (не определена).

В зонах затопления и абразии экономический ущерб рассчитан для лесов, фактически произрастающих на период проведения оценочных работ – 2022-2023 гг., но подвергающихся рискам гибели или повреждения (ослабления) ресурсных функций в результате негативного воздействия вод. Таким образом, величина рассчитанного экономического ущерба носит потенциальный характер и не отражает ущербы от гибели или повреждения лесов в прошлые годы.

Экономический ущерб рассчитан в отношении видов лесных ресурсов (ресурсных факторов) сырьевого значения: древесины основных пород, пищевых лесных ресурсов (кедровых орехов, ягод брусники и черники, грибов, березового сока, меда), лекарственных растений (листа брусники и черники), недревесных лесных ресурсов (лесная подстилка). Не оценивался ущерб от потери социальных (рекреационный и др.) и экологических (санитарно-гигиенический, оздоровительный, водоохраный, водорегулирующий и пр.) ресурсов леса в силу отсутствия для таких целей официально-действующих методик и нормативно-справочной документации.

Для расчета экономического ущерба первоначально определены фактический объем лесных ресурсов в пределах лесопокрытой площади и стоимость единицы оцениваемых ресурсов. В качестве основных оценочных показателей для вычисления объемов лесных ресурсов использованы: биологическая продуктивность древостоев (запас сырораствующей древесины на единицу лесопокрытой площади в м<sup>3</sup>/га), пищевых, лекарственных и недревесных лесных ресурсов. Под биологической продуктивностью понимается количество ресурсов, произведенных лесом за определенный период на единице площади [3]. Основными характеристиками леса, от которых зависит продуктивность ресурсов, являются: тип леса, породный и возрастной состав, бонитет, полнота древесных насаждений. Основные характеристики и их значения, а также запас древесины на единицу лесопокрытой площади получены из таксационных описаний лесничеств на землях лесного фонда (Ольхонское, Слюдянское, Иркутское, Ангарское) и ООПТ (Прибайкальского национального парка, Байкало-Ленского заповедника) в разрезе лесных выделов по ключевым лесным участкам. Таксационные описания получены в виде выписок из государственного лесного реестра, данные по характеристикам леса вне ключевых участков и на землях населенных пунктов и прочих категорий получены в ходе полевых обследований.

Для расчета продуктивности (урожайности, запаса) пищевых, лекарственных, недревесных лесных ресурсов в зависимости от характеристик леса использованы региональные методические подходы, изложенные в Таксационном справочнике по лесным ресурсам России (за исключением древесины) [4]. Показатели продуктивности и их

значения в соответствии с региональным фактором и соответствующим этому природными условиями обобщены в Справочнике в разрезе лесных районов, утвержденных приказом МПР № 367 [5]. В случае отсутствия показателей для тех или иных ресурсов по исследуемой части Иркутской области, входящей в состав Байкальского горного лесного района, в соответствии с рекомендациями Справочника, использованы показатели по ресурсам области или иных регионов в составе Среднесибирского подтаежно-лесостепного, Алтае-Саянского горно-таежного и иных лесных районов со сходными с районами исследования лесорастительными условиями.

Данный Справочник в определенной степени ориентирован на Руководство по учету и оценке второстепенных лесных ресурсов и продуктов побочного пользования [6], которое в письме Министерства лесного комплекса по Иркутской области (e-mail: baikal@lesirk.ru) № 02-91-3622/22 от 01.04.2022 рекомендовано для расчета по определению запасов и биологической урожайности по видам лесных ресурсов.

Расчет экономического ущерба произведен путем умножения значений фактического объема лесных ресурсов в пределах занимаемой площади на единицу стоимости данного ресурса. Величина стоимости единицы объема древесных лесных ресурсов приведена в соответствии с Приложением № 2 «Таксы для исчисления размера вреда, причиненного лесным насаждениям, заготовка древесины которых не допускается» постановления Правительства РФ № 1730 [7]. Использование Приложения № 2 обусловлено тем, что леса на всем побережье озера Байкал (Иркутская область) и Иркутского водохранилища находятся в составе различных категорий защитных лесов, древесина которых не подлежит заготовке, а только рубкам ухода и санитарным. Для пищевых, лекарственных и недревесных лесных ресурсов использованы ставки платы согласно постановления Правительства РФ № 310 [8], которые согласно постановления Правительства РФ от 23 декабря 2022 г. № 2405 [9] проиндексированы в соответствии с коэффициентом индексации на 1 января 2023 г. – 2,59 (табл. 13).

Таблица 13 – Факторы и ставки платы за единицу объема ресурса для расчета экономического ущерба вследствие вредного воздействия вод

Ресурсные факторы	Ставки платы *	Источники для исчисления продуктивности (запаса, урожайности)
<b>Древесные ресурсы</b>		
а) поврежденные до степени прекращения роста	4110 руб./м <sup>2</sup> (прим.: для абразионных зон)	Таксационные описания выделов лесничеств Иркутского, Ангарского Слюдянского, Ольхонского, Прибайкальского национального парка и Байкало-Ленского заповедника
б) при повреждении, не влекущем прекращение роста деревьев	822 руб./м <sup>2</sup> (прим.: для зон затопления)	
<b>Пищевые лесные ресурсы и лекарственные растения]</b>		
а) Брусника, черника(ягоды)**	1,61 руб./кг	«Биологическая урожайность ягодников Иркутской области, кг/га» [Основные положения..., 2011]
б) Брусника, черника (листья)**	1,61 руб./кг	«Запас лекарственного сырья на 1 га в Иркутской области (в кг воздушно-сухой/сырой вес)» [Основные положения..., 1980]
в) Березовый сок	10,7 руб./ц	Средний показатель сокопродуктивности для Восточно-Сибирского экономического района – 20 т/га [Орлов, 1982]
г) Кедровые орехи	2,14 руб./кг	«Биологическая урожайность кедровых насаждений III, IV и V классов бонитета (кг/га) Иркутской области» [Основные положения..., 1980]
д) Грибы	1,07 руб./кг	«Шкала биологической урожайности грибов в

		основных группах типов леса» [Лесохозяйственный регламент Иркутского..., 2018]
ж) Мед ***	2,14 руб./кг	«Медопродуктивность по типам леса Западного Забайкалья (Республика Бурятия)» [Шевцова, 1987]
Недревесные лесные ресурсы		
а) Лесная подстилка****	0,05 руб./га	«Запас подстилки в культурах основных лесообразующих пород Сибири» [Решетникова, 2015]

\*Ставки платы без учета коэффициента индексации такс на 2023 г. – 2,59 [9]

\*\*Для ягод брусники и черники ввиду их высокой лекарственной значимости ставка платы принята как за лекарственное сырье – 1,61 руб./кг.

\*\*\*Ввиду отсутствия ставок платы для меда в перечне видов пищевых лесных ресурсов ведены условные ставки платы для них, равные соответственно ставкам платы как за дикорастущие орехи – 2,14 руб./кг.

Итоговые сведения о площади лесов (м<sup>2</sup>), общем запаса древесины (м<sup>3</sup>) потенциальном экономическом ущербе (руб.) от гибели или повреждения лесов в зонах негативного воздействия вод – абразионных и затопления приведены в Таблице 14. Данные сведения структурированы по категориям земель и по муниципальным образованиям районного и городского уровня.

Общая площадь лесов в зонах затопления и абразии для уровней 457,0-457,40 м ТО составила 793466,9 кв. м, в том числе в зонах затопления – 92,5%. Наибольшая площадь лесов в зонах негативного воздействия вод расположена в Слюдянском районе – 50% (все эти леса находятся в затапливаемых зонах), в Иркутском районе – 40,0%, Ольхонском – 9,9%, в г. Иркутске – 0,1%. В зонах затопления на Слюдянский район приходится 53,9%, Иркутский – 39,4%, Ольхонский – 6,6%, г. Иркутск – 0,1%. В абразионных зонах на Ольхонский район приходится 51,3%, Иркутский – 48,4%, г. Иркутск – 0,3%.

Наибольшая площадь лесов сосредоточена на землях лесного фонда – 66 %, на землях с неустановленной категорией – 22, населенных пунктов – 4,9, особо охраняемых природных территорий и объектов – 5,4, сельскохозяйственного назначения и промышленности – 1,7% (рис. 1).

Общий запас древесины в зонах негативного воздействия вод составил 9592,5 м<sup>3</sup>, в том числе на Иркутский район приходится 61,4%, Слюдянский – 32,8, Ольхонский – 5,6, г. Иркутск – 0,13%. В затапливаемых зонах находится – 90,5% всего запаса древесины.

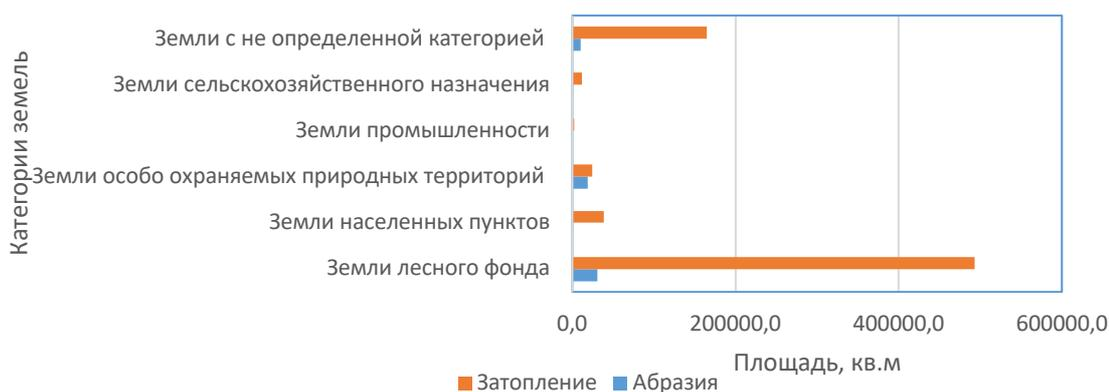


Рис. 1 Распределение площади лесов (м<sup>2</sup>) по категориям земель и зонам затопления и абразии (уровень 457,4 м ТО).

Прямой экономический ущерб от потенциальной гибели лесов в результате негативного воздействия вод составил 14276669,8 руб., в том числе в Иркутском районе – 61,4%, Слюдянском – 32,8 %, Ольхонском – 5,6 %. Из всего объема ущерба 72,3% лесов приходится на затапливаемые зоны. В составе экономического ущерба большая часть приходится на древесные лесные ресурсы – более 90%.

Набольший объем экономического ущерба лесам может быть достигнут на землях лесного фонда — 61,9 %, на землях с не определенной категорией – 24,4, населенных пунктов – 3,2, особоохраняемых природных территорий – 9,3, сельскохозяйственного

назначения – 1,0 и промышленности – 0,2 % (рис. 2).

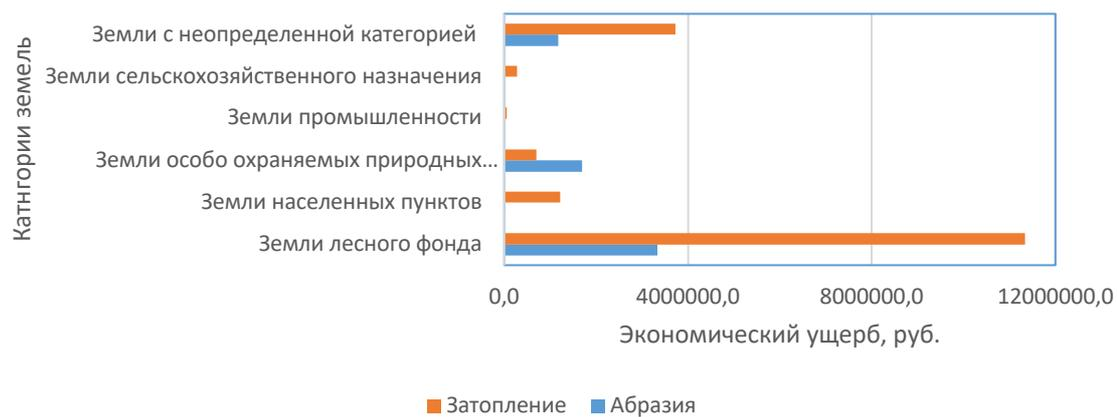


Рис. 2 Распределение экономического ущерба (руб.) лесам по категориям земель и зонам затопления и абразии (уровень 457,4 м ТО).

**Площадь лесов, запас древесины и потенциальный прямой экономический ущерб в результате повреждения или гибели лесов от вредного воздействия вод на участках, подверженных процессам затопления и абразии (457,0 - 457,4 м ТО)**

Районные и городское МО	Лесничества	Площадь, м <sup>2</sup>			Ущерб, руб.			Запас древесины, м <sup>3</sup>		
		Абразия	Затопление	Итого	Абразия	Затопление	Итого	Абразия	Затопление	Итого
<b>Леса, расположенные на землях лесного фонда</b>										
Иркутский	Иркутское, Ангарское	18284,8	182976,6	201261,4	1578289,3	3810506,2	5388795,5	379,9	3333,7	3713,6
Слюдянский	Слюдянское	0,0	309901,9	309901,9	0,0	2870800,6	2870800,6	0,0	2335,9	2335,9
Ольхонский	Ольхонское	12100,1	319,8	12419,9	568075,7	3918,7	571994,4	107,9	3,4	111,3
<b>Леса, расположенные на землях населенных пунктов</b>										
г. Иркутск	-	194,7	364,6	559,3	12910,8	3349,2	16260,0	3,1	3,7	6,8
Иркутский	-	0,0	3384,2	3384,2	0,0	67125,9	67125,9	0,0	81,5	81,5
Слюдянский	-	0,0	34933,3	34933,3	0,0	378451,3	378451,3	0,0	285,0	285,0
Ольхонский	-	0,0	0,0	0,0	0,0	0,0	0,0	0,0	0,0	0,0
<b>Леса, расположенные на землях особо охраняемых природных территорий и объектов</b>										
Иркутский	Прибайкальский нац. парк	1019,0	10889,4	11908,4	85166,3	163184,9	248351,2	20,6	178,6	199,2
Слюдянский	Прибайкальский нац. парк	0,0	9670,2	9670,2	0,0	114240,1	114240,1	0,0	89,9	89,9
Ольхонский	Прибайкальский национальный парк, Байкало-Ленский зап.	17559,6	3529,7	21089,3	918262,1	43249,8	961511,9	174,4	37,3	211,7
<b>Леса, расположенные на землях промышленности</b>										
Иркутский	-	0,0	411,5	411,5	0,0	5635,4	5635,4	0,0	6,2	6,2
Слюдянский	-	0,0	1213,1	1213,1	0,0	12119,0	12119,0	0,0	10,2	10,2
Ольхонский	-	0,0	843,9	843,9	0,0	10340,8	10340,8	0,0	9,9	9,9
<b>Леса, расположенные на землях сельскохозяйственного назначения</b>										
Иркутский		108,7	6069,5	6178,3	7203,9	73362,5	80566,4	1,7	85,1	86,9
Слюдянский	-	0,0	0,0	0,0	0,0	0,0	0,0	0,0	0,0	0,0

Ольхонский	-	0,0	5330,6	5330,6	0,0	65315,9	65315,9	0,0	57,9	57,9
<b>Леса, расположенные на землях с не определенной категорией</b>										
Иркутский	-	9206,6	85383,9	94590,4	749752,2	2064195,5	2813947,7	180,7	1622,2	1802,9
Слюдянский	-	0,0	40292,5	40292,5	0,0	441157,7	441157,7	0,0	430,3	430,3
Ольхонский	-	708,1	38154,2	38862,3	28227,6	196087,8	224315,4	5,3	142,2	147,6
г. Иркутск		9,0	607,5	616,5	598,5	5142,2	5740,6	0,1	5,7	5,8
<b>Итого</b>		59190,6	734276,3	793466,9	3948486,3	10328183,5	14276669,8	873,9	8718,6	9592,5
<b>в том числе</b>										
<b>г. Иркутск</b>		203,7	972,1	1175,8	13509,2	8491,4	22000,6	3,3	9,4	12,6
<b>Иркутский</b>		28619,1	289115,1	317734,1	2420411,7	6184010,5	8604422,2	583,0	5307,3	5890,3
<b>Слюдянский</b>		0,0	396010,9	396010,9	0,0	3816768,7	3816768,7	0,0	3151,2	3151,2
<b>Ольхонский</b>		30367,8	48178,2	78546,1	1514565,4	318913,0	1833478,3	287,7	250,7	538,3



### Оценка упущенной выгоды в туристической отрасли

Байкал – системообразующий ресурс туристской системы региона. Утрата привлекательности территорий массового отдыха, связанная с подтоплением пляжей, уникальных ландшафтов и объектов инфраструктуры, а также естественных прибрежных ландшафтов при возможном поднятии уровня оз. Байкал является потенциальной угрозой для отрасли.

Ежегодно Иркутскую область посещает около 1,5 млн. туристов, большинство которых направляется на побережья озера Байкал и, в частности, на о. Ольхон и Маломорское побережье (Таблица 17). Отрасль туризма тесно сопряжена с природными процессами и негативное воздействие подъемов уровня оз. Байкала связано не только с потенциальной угрозой для объектов капитального строительства, но и с упущенной выгодой для туристского бизнеса. Изменения береговой линии, утрата части пляжных территорий и пр. могут стать причиной снижения востребованности того или иного учреждения отдыха. Оценка и прогноз экономических ущербов при изменении природных условий могут быть осуществлены на основе отраслевого мониторинга, анализа данных о туристских потоках и использовании рекреационной инфраструктуры, а также получены путем экспедиционных исследований (Таблица 20).

Общий потенциал размещения туристов и отдыхающих на иркутской части побережья оз. Байкал составляет более 26 тыс. мест. Наиболее уязвимыми для подтопления являются комплексы коллективных средств размещения (КСР) на Маломорском побережье озера и в Слюдянском районе. В зону потенциального затопления озера с максимальной вероятностью попадают территории 6 КСР с общей единовременной емкостью 217 чел. (табл. 15). Кроме этого при подъеме уровня воды в Иркутском водохранилище под затопление попадают 2 объекта на побережье Иркутского водохранилища в Марковском МО. Для них выполнен прогнозный расчет упущенной выгоды, обусловленной утратой attractiveness как для годового цикла туристского обслуживания, так и для периода с июля по сентябрь, когда возникновение чрезвычайных ситуаций, связанных с затоплением/подтоплением прибрежных территорий, наиболее вероятно. В качестве базовых показателей для расчета использованы данные Росстата о средних потребительских ценах на услуги проживания в гостиницах по месяцам (Таблицы 17, 18). Количество туристских человеко-дней рассчитано по количеству мест с учетом сезонной динамики загрузки КСР (Таблица 19). Таким образом, в случае затопления прибрежной территории при колебаниях уровня водохранилища и оз. Байкал (457,0-457,85 м ТО), потенциальный ущерб отрасли туризма, связанный с утратой attractiveness мест отдыха и расположенных на них КСР, может составить от 30 млн. руб. за месяцы наиболее высокой водности до 55 млн. руб. за год в случае постоянного высокого уровня воды, оказывающего негативное воздействие на рекреационные территории и объекты (Таблица 16).

Таблица 15 – Коллективные средства размещения, находящиеся в потенциальной зоне подтопления с характеристиками

Коллективные средства размещения	Местоположения	Стоимость проживания по данным Росстата, руб. <sup>1</sup>	Классификация <sup>2</sup>	Число мест, ед.	Сезонность
б/о «Солнечный Байкал»	Слюдянский р-н, пос. Утулик	1634,16	Без звезд	48	круглогодично
т/б «Созвездие Байкала»	Слюдянский р-н, пос. Утулик, ул. Озерная, 1В	1 861,21	** две звезды	22	круглогодично
Юрт-кемпинг «Лед и пламя»	Слюдянский р-н, г. Байкальск, Байкальская дача, 1	1634,16	Без звезд	15	лето
Отель	Слюдянский р-н, пос.	1634,16	Без звезд	14	лето

«BaikalPearlChale t»	Мангутай, ул. Байкальская, 1В				
База отдыха «Тогот»	Ольхонский р-н, д. Куркут	1634,16	Без звезд	18	лето
Дет.озд. лагерь «Мандархан»	Ольхонский р-н, бухта Мандархан	1634,16	Без звезд	100	лето
База отдыха «Большой Калей»	Иркутское вдхр, Иркутский р-н, Марковское МО, пос. Большой Калей, 1	1634,16	Без звезд	50	круглог одично
Спортивно- оздоровительный комплекс «Олимпиаец»	Иркутское вдхр, Иркутский р-н, Марковское МО, пос. Ново-Грудиново	1 861,21	Без звезд	80	лето

<sup>1</sup> «Средних потребительских ценах на товары и услуги» в зависимости от класса \*1-\*\*\*\*\*5 звезд, на февраль 2023 г. Средние потребительские цены (тарифы) на товары и услуги // ЕМИСС. – <https://fedstat.ru/indicator/31448>.

<sup>2</sup> Классификация: \*1, мотели-\*\*\*\*\*5 звезд <sup>1</sup> (без звезд считаем, как \*1 звезда+мотель), руб

Таблица 16 – Расчет возможной упущенной выгоды на основании средних потребительских цен на услуги проживания в коллективных средствах размещения по месяцам, июль-сентябрь 2022 г., руб. (источник – Росстат<sup>1</sup>)

Загрузка по месяцам			июль	август	сентябрь	Возможная упущенная выгода КСР, руб. (без учета налогообложения)
			80	75	25	
КСР название	Число мест	Категория (звезд) <sup>2</sup>	Возможная упущенная выгода от услуг проживания в КСР по месяцам с учетом загрузки КСР			
б/о «Солнечный Байкал»	48	Без звезд	2024049	1800231	568648,8	4392928,8
т/б «Созвездие Байкала»	22	** две звезды	974665,3	941794,3	282999,8	2199459,4
Юрт-кемпинг «Лед и пламя»	15	Без звезд	632515,3	562572,1	177702,8	1372790,2
Отель «BaikalPearlChalet»	14	Без звезд	590347,6	525067,3	165855,9	1281270,8
б/о «Тогот»	18	Без звезд	759018,4	675086,5	213243,3	1647348,2
ДОЛ «Мандархан»	100	Без звезд	4216766,8	3750480,7	1184685,0	9151935,0
База отдыха «Большой Калей»	50	Без звезд	2108384,4	1875240,4	592342,5	4575967,3
Спортивно-оздоровительный комплекс «Олимпиаец»	80	Без звезд	3 373415,04	3000384,6	947748,0	7321547,64
Итого:						31943247,34

<sup>1</sup> Средние потребительские цены (тарифы) на товары и услуги // ЕМИСС. – <https://fedstat.ru/indicator/31448>.

<sup>2</sup> Реестр классифицированных объектов: гостиницы и иные средства размещения. – <https://knd.gov.ru/simpleregistry>; В соответствии с Постановлением Правительства РФ от 18.11.2020 г. N 1860 «Об утверждении Положения о классификации гостиниц» (с изменениями и дополнениями).

В общем объеме услуг, значения потенциальных упущенных выгод отрасли туризма нельзя назвать критическими, однако, попадающие под угрозу объекты размещения

сконцентрированы на двух наиболее популярных участках побережья. Это обстоятельство может повлиять на общий туристский имидж территории. Необходимо также учитывать, что данные официальной статистики о средней стоимости услуг проживания в гостиницах отличаются от реальных значений.

Таблица 17

**Основные показатели, характеризующие развитие туристской деятельности в Иркутской области за период 2018-2022 гг. (источник – Агентство по туризму Иркутской области)**

Наименование показателя	2018 (отчет)	2019 (отчет)	2020 (отчет)	2021 (отчет)	2022 (оценка)
Туристско-экскурсионный поток в Иркутскую область (тыс. чел.), в том числе:	1671,0	1829,8	835,2	1240,7	1550,0
<i>Количество иностранных туристов</i>	295,3	367,8	54,1	15,2	22,6
Объем предоставленных платных услуг в туристско-рекреационной сфере, (млн руб.), из них:	6478,6	6711,8	3347,4	5764,6	6101,5
<i>Услуги туроператоров, турагентств и прочие услуги по бронированию и сопутствующие им услуги</i>	2415,0	2657,1	1181,2	2347,7	2163,7
<i>Услуги специализированных средств размещения, включая санаторно-оздоровительные услуги</i>	1549,4	1590,4	509,6	1142,6	1327,4
<i>Услуги гостиниц и аналогичных средств размещения</i>	2514,2	2464,3	1656,6	2274,3	2610,4
Сумма налоговых поступлений от деятельности гостиниц и ресторанов и туристических агентств в консолидированный бюджет Иркутской области (млн руб.)	869,9	991,5	885,8	1276,4	1494,9

Таблица 18

**Средние потребительские цены на услуги проживания в коллективных средствах размещения по месяцам, март 2022 - февраль 2023 гг., руб. (источник – Росстат<sup>1</sup>)**

Категория КСР (звездность) *1-*****5 звезд	2022										2023	
	март	апрель	май	июнь	июль	август	сентябрь	октябрь	ноябрь	декабрь	январь	февраль
1* или мотель	1 483,32	1 576,22	1 577,21	1 632,39	1 700,31	1 613,11	1 579,58	1 486,67	1 486,67	1 422,96	1 633,15	1 634,16
2**	1 675,59	1 576,76	1 456,88	1 785,21	1 786,41	1 841,24	1 715,15	1 689,76	1 618,06	1 394,15	1 646,92	1 861,21
3***	2 241,05	2 013,96	2 057,72	2 447,4	2 326,75	2 320,88	2 157,67	2 161,9	2 090,76	2 048,15	2 113,7	2 371,4
4****-5*****	4 359	3 978,85	4 967,78	4 680,06	4 565,82	4 463,87	4 270,99	4 228,47	4 228,47	4 228,47	4 262,46	4 436,86
хостел	549,62	549,62	549,62	553,21	572,61	572,61	572,61	572,61	572,61	572,61	572,61	572,61

<sup>1</sup> Средние потребительские цены (тарифы) на товары и услуги // ЕМИСС. – <https://fedstat.ru/indicator/31448>.

Таблица 19

**Таблица 2 – Использование мест размещения в коллективных средствах размещения, находящихся в потенциальной зоне подтопления с учетом сезонной динамики турпотоков**

КСР название	Число мест	Использование мест размещения по месяцам (загрузка), %												Число ночевок в году, чел/дни
		1	2	3	4	5	6	7	8	9	10	11	12	
		55	25	25	15	25	70	80	75	25	15	15	25	
Число ночевок в месяц, чел./жней														
б/о «Солнечный Байкал»	48	818,4	336	372	216	372	1008	1190,4	1116	360	223,2	216	372	6600,0
т/б «Созвездие Байкала»	22	375,1	154	170,5	99	170,5	462	545,6	511,5	165	102,3	99	170,5	3025,0
Юрт-кемпинг «Лед и пламя»	15	0	0	0	0	0	315	372	348,75	112,5	0	0	0	1148,3
Отель «BaikalPearlChalet»	14	0	0	0	0	0	294	347,2	325,5	105	0	0	0	1071,7
б/о «Тогот»	18	0	0	0	0	0	378	446,4	418,5	135	0	0	0	1377,9
ДОЛ «Мандархан»	100	0	0	0	0	0	2100	2480	2325	750	0	0	0	7655,0
База отдыха «Большой Калей»	50	852,5	350	387,5	225	387,5	1050	1240	1162,5	375	232,5	225	387,5	6875,0
Спортивно-оздоровительный комплекс «Олимпиаец»	80	0	0	0	0	0	1680	1984	1860	600	0	0	0	6124,0

**Расчет возможной упущенной выгоды на основании средних потребительских цен на услуги проживания в коллективных средствах размещения по месяцам, март 2022 - февраль 2023 гг., руб. (источник – Росстат<sup>1</sup>)**

КСР название	Число мест	Категория (звезд) <sup>2</sup>	Загрузка по месяцам												Возможная упущенная выгода КСР, млн. руб. (без учета налогообложения)		
			2022													2023	
			март	апрель	май	июнь	июль	август	сентябрь	октябрь	ноябрь	декабрь	январь	февраль			
			25	15	25	70	80	75	25	15	15	25	55	25			
Возможная упущенная выгода от услуг проживания в КСР по месяцам с учетом загрузки КСР																	
Оз. Байкал																	
б/о «Солнечный Байкал»	48	Без звезд	551 795,0	340 463,5	586 722,1	1 645 449,1	2 024 049,0	1 800 230,8	568 648,8	331 824,7	321 120,7	529 341,1	1 336 569,9	549 077,8	10 585 292,5		
т/б «Созвездие Байкала»	22	** две звезды	285688,1	156099,2	248398,0	824767,0	974665,3	941794,3	282999,7	172862,5	160187,9	237702,6	617759,7	286626,3	5189550,6		
Юрт-кемпинг «Лед и пламя»	15	Без звезд	0	0	0	514202,9	632515,3	562572,1	177702,7	0	0	0	0	0	1886993,0		
Отель «BaikalPearlChalet»	14	Без звезд	0	0	0	479922,7	590347,6	525067,3	165855,9	0	0	0	0	0	1761193,5		
б/о «Тогот»	18	Без звезд	0	0	0	617043,4	759018,4	675086,5	213243,3	0	0	0	0	0	2264391,6		
ДОЛ «Мандархан»	100	Без звезд	0	0	0	342801,9	421676,8	375048,0,75	1184685,0	0	0	0	0	0	12579953,5		
Иркутское вдхр.																	
База отдыха «БольшойКалей»	50	Без звезд	574786,5	354649,5	611168,9	1 714 09,5	210838,4	187524,0,4	592342,5	345650,8	334500,7	551397,0	1392260,4	571956,0	11026346,6		
Спортивно-оздоровительный комплекс «Олимпиец»	80	Без звезд	0	0	0	274241,5,2	3 3734,15,04	300038,4,6	947748,0	0	0	0	0	0	10063962,8		
<b>ИТОГО:</b>														<b>55 357 684,10</b>			

<sup>1</sup> Средние потребительские цены (тарифы) на товары и услуги // ЕМИСС. – <https://fedstat.ru/indicator/31448>.

<sup>2</sup> Реестр классифицированных объектов: гостиницы и иные средства размещения. – <https://knd.gov.ru/simpleregistry>;

В соответствии с Постановлением Правительства РФ от 18.11.2020 г. № 1860 «Об утверждении Положения о классификации гостиниц» (с изменениями и дополнениями).

## СПИСОК ИСПОЛЬЗОВАННЫХ ИСТОЧНИКОВ

1. ГОСТ 18486-87 Лесоводство. Термины и определения. – М.: Издательство стандартов, 1988. [Электронный ресурс] – <https://docs.cntd.ru/document/1200022985>.
2. Публичная кадастровая карта. [Электронный ресурс] – <http://rkk.rosreestr.ru>
3. Краткий словарь лесоводственно-экономических терминов / Острошено В.В. - Уссурийск: Изд-во ПГСХА, 2005
4. Таксационный справочник по лесным ресурсам России (за исключением древесины) / Л.Е. Курлович, В.Н. Косицын. – Пушкино: ВНИИЛМ, 2018. – 282 с.
5. Об утверждении Перечня лесорастительных зон Российской Федерации и Перечня лесных районов Российской Федерации / Приказ Минприроды России от 18 авг. 2014 г. № 367. (ред. от 19 февр. 2019 г. № 105). [Электронный ресурс]. – [http://www.consultant.ru/document/cons\\_doc\\_LAW\\_169590/](http://www.consultant.ru/document/cons_doc_LAW_169590/) (дата обращения 15.05.2022).
6. Руководство по учету и оценке второстепенных лесных ресурсов и продуктов побочного лесопользования. – М.: ВНИИЛМ, 2003. – 315 с.
7. Об утверждении особенностей возмещения вреда, причиненного лесам и находящимся в них природным объектам вследствие нарушения лесного законодательства / Постановление Правительства РФ от 29 дек. 2018 г. (ред. от 18 дек. 2020 г.) № 1730 [Электронный ресурс]. – [http://www.consultant.ru/document/cons\\_doc\\_LAW\\_315299/](http://www.consultant.ru/document/cons_doc_LAW_315299/) (дата обращения 15.05.2022).
8. О [ставках платы за единицу объема лесных ресурсов и ставках платы за единицу площади лесного участка, находящегося в федеральной собственности](http://www.consultant.ru/document/cons_doc_LAW_68813/) /Постановление Правительства РФ от 22.05.2007 № 310 (ред. от 29.11.2021) [Электронный ресурс]. – [http://www.consultant.ru/document/cons\\_doc\\_LAW\\_68813/](http://www.consultant.ru/document/cons_doc_LAW_68813/) (дата обращения 05.05.2022).
9. О применении в 2023–2026 годах коэффициентов к ставкам платы за единицу объема лесных ресурсов и ставкам платы за единицу площади лесного участка, находящегося в федеральной собственности / Постановление Правительства РФ от 23 декабря 2022 г. № 2405. [Электронный ресурс]. – [https://www.consultant.ru/document/cons\\_doc\\_LAW\\_435493/#dst100007](https://www.consultant.ru/document/cons_doc_LAW_435493/#dst100007)

### Анализ объектов, лесных и земельных участков, попадающих в зоны затопления, подтопления и абразии по Республике Бурятия

Согласно результатам ГИС моделирования и определения площадных размеров земельных и лесных участков выявлено, что процессы затопления начинаются с уровня 457,1 м, процессы подтопления – с уровня 457,2 м.

В Северо-Байкальском районе затоплению подвергаются 117 земельных участков и 240 зданий и сооружений в 3 населенных пункта района (г. Северобайкальск, пос. Нижнеангарск, с. Байкальское) и межселенная территория в местности Хакусы. Кроме того, в пос. Нижнеангарск 1 сооружение входит в зону подтопления (табл. 1). В районе отсутствуют объекты недвижимости, попадающие под абразию.

Таблица 1 – Количество объектов недвижимости Северо-Байкальского района, попадающих в зоны негативного воздействия вод

Населенные пункты	Вид негативного воздействия	Земельные участки	Здания и сооружения
1. г. Северобайкальск	затопление	26	217
2. пос. Нижнеангарск	затопление	76	21
	подтопление		1
3. с. Байкальское	затопление	14	
4. межселенные территории	затопление	1	1
Всего Северо-Байкальский район	затопление	117	239
	подтопление		1
Итого негативное воздействие вод		117	240

Из информации по видам экономической деятельности, представленной в таблицах 2 и 3, следует, что наибольшему воздействию подвергаются домохозяйства, объекты транспорта и рекреации и социальные объекты. В зоны подтопления попадают инженерные сети. Реестры Северо-Байкальского района и г. Северобайкальск представлены в Приложениях 2.3.5.

Таблица 2 – Количество объектов, попадающих под негативное воздействие вод оз. Байкал, по видам экономической деятельности Северо-Байкальского района

Вид экономической деятельности	Затопление		Подтопление		Абразия		Итого
	земельные участки	здания и сооружения	земельные участки	здания и сооружения	земельные участки	здания и сооружения	
промышленность	9	0	0	0	0	0	9
транспорт	6	7	0	0	0	0	13
связь	0	0	0	0	0	0	0
энергетика	0	0	0	0	0	0	0
рыбоводство	1	0	0	0	0	0	1
берегозащитные сооружения	0	1	0	0	0	0	1
водоснабжение	0	0	0	0	0	0	0
инженерные сети	1	0	0	1	0	0	2
сельское хозяйство	0	0	0	0	0	0	0
рекреация	3	0	0	0	0	0	3
объекты питания, торговли	0	0	0	0	0	0	0
ведомственные объекты	0	0	0	0	0	0	0
иные виды деятельности	2	0	0	0	0	0	2
социальные объекты	7	2	0	0	0	0	9
домохозяйства	62	12	0	0	0	0	74
Итого	91	22	0	1	0	0	114

Таблица 3 – Количество объектов, попадающих под негативное воздействие вод оз. Байкал, по видам экономической деятельности г. Северобайкальск

Вид экономической деятельности	Затопление		Подтопление		Абразия		Итого
	земельные участки	здания и сооружения	земельные участки	здания и сооружения	земельные участки	здания и сооружения	
промышленность	0	0	0	0	0	0	0
транспорт	3	5	0	0	0	0	8
связь	0	0	0	0	0	0	0
энергетика	0	1	0	0	0	0	1
рыбоводство	0	0	0	0	0	0	0
берегозащитные сооружения	0	0	0	0	0	0	0
водоснабжение	0	0	0	0	0	0	0
инженерные сети	0	0	0	0	0	0	0
сельское хозяйство	0	0	0	0	0	0	0
рекреация	13	0	0	0	0	0	13
объекты питания, торговли	0	0	0	0	0	0	0
ведомственные объекты	5	1	0	0	0	0	6
иные виды деятельности	2	0	0	0	0	0	2
социальные объекты	1	0	0	0	0	0	1
домохозяйства	2	210	0	0	0	0	212
Итого	26	217	0	0	0	0	243

В Баргузинском районе в зоне затопления расположены 67 земельных участка и 20 зданий и сооружений в населенных пунктах района (пос. Усть-Баргузин, с. Максимиха, Курбулик и Катунь) и линейные сооружения с. Курбулик и Катунь. В зону подтопления входят 4 земельных участка в с. Максимиха, по 1 зданию и сооружению в пос. Усть-Баргузин и с. Максимиха (табл. 4).

Таблица 4 – Количество объектов недвижимости Баргузинского района, попадающих в зоны негативного воздействия вод

Населенные пункты	Вид негативного воздействия	Земельные участки	Здания и сооружения
1. пос. Усть-Баргузин	затопление	35	
	подтопление		1
2. с. Максимиха	затопление	24	12
	подтопление	4	1
3. Курбулик, Катунь	затопление	3	5
	абразия		1
4. межселенные территории	затопление	1	
	абразия		1
	Итого Баргузинский район		
	затопление	63	17
	подтопление	4	2
	абразия		1
Итого негативное воздействие вод		67	20

В зоны затопления в Баргузинском районе попадают домохозяйства, объекты транспорта и рекреации, социальные объекты и берегоукрепительные сооружения (табл. 5). В зоны подтопления и абразии попадают по 1 сооружению транспорта.

В Прибайкальском районе 46 земельных участков и 6 зданий и сооружений входят в зону затопления в 3 населенных пункта района (с. Турка, Гремячинск, Горячинск). Во всех рассматриваемых населенных пунктах наблюдаются процессы подтопления, наибольшее количество объектов недвижимости входит в зону подтопления в с. Гремячинск (80 земельных участков и 40 зданий и сооружений) (табл. 6). В районе отсутствуют объекты недвижимости, попадающие под абразию.



Таблица 5 - Количество объектов, попадающих под негативное воздействие вод оз. Байкал, по видам экономической деятельности Баргузинского района

Вид экономической деятельности	Затопление		Подтопление		Абразия		Итого
	земельные участки	здания и сооружения	земельные участки	здания и сооружения	земельные участки	здания и сооружения	
промышленность	0	0	0	0	0	0	0
транспорт	6	4	0	1	0	1	12
связь	1	1	0	0	0	0	2
энергетика	0	1	0	0	0	0	1
рыбоводство	0	0	0	0	0	0	0
берегозащитные сооружения	1	1	0	0	0	0	2
водоснабжение	0	0	0	0	0	0	0
инженерные сети	0	0	0	0	0	0	0
сельское хозяйство	0	0	0	0	0	0	0
рекреация	5	1	3	0	0	0	9
объекты питания, торговли	0	0	0	0	0	0	0
ведомственные объекты	0	0	0	0	0	0	0
иные виды деятельности	3	0	0	0	0	0	3
социальные объекты	3	2	0	0	0	0	5
домохозяйства	44	7	1	1	0	0	53
Итого	63	17	4	2	0	1	87

Таблица 6 – Количество объектов недвижимости Прибайкальского района, попадающих в зоны негативного воздействия вод

Населенные пункты	Вид негативного воздействия	Земельные участки	Здания и сооружения
1. с. Турка	затопление	38	6
	подтопление	3	
2. с. Гремячинск	затопление	3	
	подтопление	80	40
3. с. Горячинск	затопление	5	
	подтопление	2	1
Всего Прибайкальский район	затопление	46	6
	подтопление	85	41
Итого негативное воздействие вод		131	47

В зоны затопления в Прибайкальском районе попадают 12 земельных участков домохозяйств, объекты транспорта, 23 земельных участка под рекреационную деятельность, социальные объекты (табл. 7). Большое количество домохозяйств может пострадать от подтопления: 68 земельных участков и 37 зданий и сооружений.

Таблица 7 – Количество объектов, попадающих под негативное воздействие вод оз. Байкал по видам экономической деятельности Прибайкальского района

Вид экономической деятельности	Затопление		Подтопление		Абразия		Итого
	земельные участки	здания и сооружения	земельные участки	здания и сооружения	земельные участки	здания и сооружения	
промышленность	0	0	0	0	0	0	0
транспорт	7	1	0	1	0	0	9
связь	0	0	0	0	0	0	0
энергетика	0	0	0	2	0	0	2
рыбоводство	0	0	0	0	0	0	0
берегозащитные сооружения	0	1	0	0	0	0	1
водоснабжение	0	0	12	0	0	0	12
инженерные сети	0	0	2	0	0	0	2
сельское хозяйство	0	0	0	0	0	0	0

Вид экономической деятельности	Затопление		Подтопление		Абразия		Итого
	земельные участки	здания и сооружения	земельные участки	здания и сооружения	земельные участки	здания и сооружения	
рекреация	23	0	0	0	0	0	23
объекты питания, торговли	1	1	1	0	0	0	3
ведомственные объекты	0	0	0	0	0	0	0
иные виды деятельности	0	0	1	0	0	0	1
социальные объекты	3	0	1	1	0	0	5
домохозяйства	12	3	68	37	0	0	120
Итого	46	6	85	41	0	0	178

В Кабанском районе затоплению подвергаются 266 земельных участков и 80 зданий и сооружений в 21 из 27 населенных пунктов района, попадающих в зоны негативного воздействия вод. Еще большее количество объектов недвижимости водят в зоны подтопления (315 земельных участков и 180 зданий и сооружений) (табл. 8). Кроме того, в 6 населенных пунктах района наблюдаются абразионные процессы (с. Большая Речка, Дубинино, Клюевка, Оймур, Новый Энхалук, Старый Энхалук).

Таблица 8 – Количество объектов недвижимости Кабанского района, попадающих в зоны негативного воздействия вод

Населенные пункты	Вид негативного воздействия	Земельные участки	Здания и сооружения
1. г. Бабушкин	затопление	4	2
	подтопление	13	13
2. о.п. Байкальский прибор	затопление	5	18
	подтопление	36	22
3. с. Большая Речка	подтопление	3	6
	абразия	7	
4. пос. Боярск	затопление	2	
5. с. Выдрино	затопление	18	
	подтопление	3	3
6. с. Дубинино	затопление	9	1
	абразия	9	
7. с. Дулан	подтопление	24	4
8. с. Инкино	затопление	3	
9. с. Истомино	затопление	1	
10. местность Загза	затопление	46	8
11. с. Заречье	подтопление	17	17
	затопление	3	
	подтопление	1	1
	абразия	1	1
	подтопление	128	38
	затопление	2	23
15. о.п. Култушная	затопление	8	16
	подтопление	11	14
16. с. Исток, мест. Лемасово	затопление	4	1
17. с. Мантуриха	затопление		1
18. с. Мишиха	затопление	4	
19. с. Оймур	затопление	4	1
	подтопление	18	
	абразия	3	
20. с. Осиновка	затопление	2	
21. с. Посольское	затопление	24	1
	подтопление	1	
22. с. Речка Мишиха	затопление	4	3
23. с. Степной Дворец	подтопление	32	26
24. с. Сухая	затопление	115	26

Населенные пункты	Вид негативного воздействия	Земельные участки	Здания и сооружения
	подтопление	26	13
25. с. Танхой	затопление	2	2
26. с. Новый Энхалук	затопление	6	
	абразия	5	2
27. с. Старый Энхалук	затопление	2	
	абразия	15	11
Всего Кабанский район	затопление	266	80
	подтопление	315	180
	абразия	40	14
Итого негативное воздействие вод		621	274

В наибольшей степени абразии подвержены 32 земельных участка и 11 зданий и сооружений домохозяйств (табл. 9).

Таблица 9 – Количество объектов, попадающих под негативное воздействие вод оз. Байкал по видам экономической деятельности Кабанского района

Вид экономической деятельности	Затопление		Подтопление		Абразия		Итого
	земельные участки	здания и сооружения	земельные участки	здания и сооружения	земельные участки	здания и сооружения	
промышленность	12	0	0	0	0	0	12
транспорт	13	9	1	38	1	0	62
связь	0	0	0	0	0	0	0
энергетика	8	1	0	1	0	1	11
рыбоводство	4	0	0	0	0	0	4
берегозащитные сооружения	0	0	0	0	0	0	0
водоснабжение	1	0	0	0	0	0	1
инженерные сети	0	0	0	1	0	0	1
сельское хозяйство	7	0	128	0	0	0	135
рекреация	61	32	59	47	2	0	201
объекты питания, торговли	0	0	0	0	0	0	0
ведомственные объекты	0	0	0	0	0	0	0
иные виды деятельности	31	8	1	0	0	0	40
социальные объекты домохозяйства	7	3	9	6	5	2	32
домохозяйства	122	27	117	87	32	11	396
Итого	266	80	315	180	40	14	895

*Домохозяйства.* Под негативное воздействие вод попадает 855 объектов недвижимости, в том числе под затопление 501 объект, под подтопление – 311, под абразию – 43 (табл. 10).

Таблица 10 – Общее количество домохозяйств, подверженных негативному воздействию вод оз. Байкал

Муниципальное образование	Затопление		Подтопление		Абразия		Итого
	земельные участки	здания и сооружения	земельные участки	здания и сооружения	земельные участки	здания и сооружения	
Северо-Байкальский район	62	12					74
г. Северо-Байкальск	2	210					212
Баргузинский район	44	7	1	1			53
Прибайкальский район	12	3	68	37			120
Кабанский район	122	27	117	87	32	11	396
Итого	242	259	186	125	32	11	855

*Рекреация.* В результате актуализации сведений об объектах туристско-рекреационной деятельности определено, что под негативное воздействие вод попадает 145 объектов деятельности, включая: 51 КСР, 24 земельных участков, предназначенных для

реализации инвестиционных проектов; инфраструктура 2-х термальных источников, а также 68 иных земельных участков для организации туристско-рекреационной деятельности (табл. 11).

Таблица 11 – Количество объектов туристско-рекреационной деятельности в прибрежных муниципальных образованиях Республики Бурятия, попадающих под негативное воздействие вод, по состоянию на 31.03.2023 г.

Муниципальное образование	Количество КСР, в т.ч. в зоне негативного воздействия вод	Количество койко-мест, в т.ч. в зоне негативного воздействия вод	Количество участков, предназначенных для инвестпроектов	Количество термальных источников
Баргузинский район	29 / 4	1 138 / 96	0	0
Кабанский район	108 / 47	4 402 / 2 255	8	1
Прибайкальский район	73 / 0	2 561 / 0	16	0
Северобайкальский район	19 / 0	621 / 0	1	1
г. Северобайкальск	17 / 0	473 / 0	0	0
Всего	246 / 51	9 195 / 2 351	24	2

В Реестре объектов рекреации представлены сведения об 243 объектах недвижимости, предназначенных для организации туристско-рекреационной деятельности, в том числе 161 земельных участков и 82 здания (табл. 12).

Таблица 12 – Количество объектов недвижимости в сфере рекреации по видам негативного воздействия вод по муниципальным образованиям

Муниципальное образование	Затопление		Подтопление		Абразия	
	Земельные участки	Здания и сооружения	Земельные участки	Здания и сооружения	Земельные участки	Здания и сооружения
Баргузинский район	6	1	3	0	0	0
Кабанский район	56	34	56	46	1	1
Прибайкальский район	23	0	0	0	0	0
Северобайкальский район	3	0	0	0	0	0
г. Северобайкальск	13	0	0	0	0	0
Всего	101	35	59	46	1	1

В целом по Республике Бурятия негативному воздействию вод вследствие изменения уровня режима оз. Байкал подвергаются 1 505 объектов недвижимости, в том числе 936 земельных участков и 569 зданий и сооружений в 39 населенных пунктах 4 прибрежных районов (табл. 13).

Таблица 13 – Количество объектов недвижимости в прибрежных районах Республики Бурятия, попадающих в зоны негативного воздействия вод вследствие изменения уровня режима оз. Байкал

Муниципальное образование	Вид негативного воздействия	Земельные участки	Здания и сооружения	Итого объектов	
Северо-Байкальский район	затопление	91	22	113	
	подтопление	0	1	1	
	Итого	91	23	114	
г. Северобайкальск	затопление	26	217	243	
	Баргузинский район	затопление	63	17	80
	подтопление	4	2	6	
	абразия	0	1	1	
	Итого	67	20	87	
	Кабанский район	затопление	267	80	347
	подтопление	314	168	482	
	абразия	40	14	54	
	Итого	621	262	883	
Прибайкальский район	затопление	46	6	52	
	подтопление	85	41	126	
	Итого	131	47	178	
Итого объектов по Республике Бурятия		936	569	1505	

*Реестр объектов лесного хозяйства.* В пределах Республики Бурятия на берегах оз. Байкал расположено 6 лесничеств, в составе которых 22 участков лесничества имеют непосредственную границу с берегом озера (табл. 14). Кроме этого, к прибрежным территориям относятся Баргузинский заповедник и Забайкальский национальный парк.

Таблица 14 – Лесорастительное районирование

Наименование лесничества	Общая площадь лесов, тыс. га	Распределение общей площади лесов по их целевому назначению, тыс. га			Площадь, покрытая лесной растительностью, тыс. га	Общий запас древесины, тыс. м <sup>3</sup>	Общий средний прирост запаса древесины, тыс. м <sup>3</sup>
		защитные леса	эксплуатационные леса	резервные леса			
Леса, расположенные на землях лесного фонда							
Бабушкинское	248,1	248,1	0,0	0,0	221,4	35 682,4	334,0
Байкальское	611,2	430,2	181,0	0,0	547,7	86 751,4	826,3
Кабанское	291,5	291,5	0,0	0,0	279,5	50 929,4	616,6
Кикинское	363,0	289,1	73,9	0,0	312,9	41 206,5	460,1
Северо-Байкальское	1 305,1	1 305,1	0,0	0,0	792,5	75 370,8	719,9
Усть-Баргузинское	206,3	206,3	0,0	0,0	188,3	28 342,1	332,0
Леса, расположенные на землях населенных пунктов							
Бабушкинское	0,4	0,4	0,0	0,0	0,4	0,0	0,0
Кабанское	0,2	0,2	0,0	0,0	0,2	0,0	0,0
Северо-Байкальское	7,8	7,8	0,0	0,0	7,5	0,0	0,0
Усть-Баргузинское	0,1	0,1	0,0	0,0	0,1	0,0	0,0
Леса, расположенные на землях особо охраняемых природных территорий							
Забайкальский национальный парк	268,9	268,9	0,0	0,0	159,1	27 060,6	371,1
Государственный природный биосферный заповедник Баргузинский	366,7	366,7	0,0	0,0	221,6	38 164,4	383,0

Леса Бабушкинского, Байкальского, Кабанского, Кикинского, Северо-Байкальского, Усть-Баргузинского лесничеств по лесному районированию относятся к Байкальскому горному лесному району Южно-Сибирской горной зоны. Северная часть Северо-Байкальского лесничества относится к Восточно-Сибирскому таежному мерзлотному району таежной зоны.

В соответствии с Постановлением Правительства РФ от 31 декабря 2020 г. № 2399 «Об утверждении перечня видов деятельности, запрещенных в центральной экологической зоне Байкальской природной территории» в центральной экологической зоне Байкальской природной территории запрещена заготовка древесины, за исключением заготовки древесины в установленном порядке гражданами для собственных нужд, запрещено проведение сплошных рубок лесных насаждений, а в кедровых лесах – всех видов рубок, за исключением проведения санитарно-оздоровительных мероприятий.

В соответствии со ст. 10 ЛК РФ все леса прибрежных лесничеств отнесены к защитным. Рассматриваемые нами леса прибрежных выделов находятся в границах Центральной экологической зоны Байкальской природной территории. На основании ст. 102 ЛК РФ и приказа МПР РФ от 20.03.2008 г. № 84 «Об отнесении лесов к защитным, эксплуатационным и резервным лесам» с учетом особенностей правового режима защитных лесов и в соответствии с положениями Федерального закона от 01.05.1999 г. №

94-ФЗ «Об охране оз. Байкал», с Водным кодексом РФ вся территория прибрежных лесных выделов относится к категории: леса, расположенные в водоохраных зонах. В Республике Бурятия площадь лесных земель лесов, расположенных в водоохраных зонах, составляет 2 916,1 тыс. га (в т. ч. 2 916,1 тыс. га лесов на землях лесного фонда) (табл. 15).

Таблица 15 – Сведения о лесах, расположенных в границах особо охраняемых природных территорий

Наименование ООПТ	Категория ООПТ	Наименование лесничества, лесопарка	Участковое лесничество	Квартал / Выдел	Площадь тыс. га
Верхне-Ангарский	Государственный природный заказник регионального значения	Северо-Байкальское	Верхне-Заимское	кварталы 321, 322, 347, 348, 372, 391, 429, 444, 458, 473	2,0
Прибайкальский	Государственный природный заказник регионального значения	Кикинское	Гремячинское	кварталы 4 - 6, 9 - 15, 31 - 40, 74 - 88, 109 - 135, 138 - 169, 196 - 227, 253 - 289, 315 - 341, 294 - 299, 342 - 367, 368 - 396, 404 - 405, 416	22,0
Энхалуковский	Государственный природный заказник регионального значения	Кабанское	Байкало-Кударинское	кварталы 1-10, 12-15, 19-22, 27-29	3,7
			Сухинское	кварталы 125,169-175,203-214,242-254,280-289,317-322,345-349	12,1
Фролихинский	Государственный природный заказник федерального значения	Северо-Байкальское	Верхне-Заимское	кварталы 528-615	70,1
			Байкальское	кварталы 511-516; 521; 525; 532-545; 551-557; 563-564; 569-572; 578-609; 614-624; 634-640; части кварталов 610 (выделы 1-17), 611 (выделы 1-18), 612 (выделы 1-18, 20), 613 (выделы-17,20), 630 (выделы 1-4,	39,1

Наименование ООПТ	Категория ООПТ	Наименование лесничества, лесопарка	Участковое лесничество	Квартал / Выдел	Площадь тыс. га
				16), 631 (выделы 1-7, 16), 632 (выделы 1-6, 21), 633 (выделы 1-3, 5, 6, 21)	
Рекреационная местность местного значения "Баргузинское побережье Байкала" Баргузинского района	Рекреационная местность местного значения	Усть-Баргузинское	Максимихинское	кварталы 13, 4, 8, 9, 26	578,2
			Шанталыкское	квартал 8, 26, 27, 28, 29, 30, 20	629,5
Рекреационная местность местного значения «Байкальский прибой - Култушная» Кабанского района	Рекреационная местность местного значения	Бабушкинское	Чеховское	квартал 2	463,0
Забайкальский национальный парк	Национальный парк	Забайкальский национальный парк	Арангуйское	кварталы 1-62	38,8
			Чивыркуйское	кварталы 1-522	230,1
Государственный природный биосферный заповедник "Баргузинский"	Государственный природный биосферный заповедник	Государственный природный биосферный заповедник	Северное	кварталы 1-119	178,0
			Южное	кварталы 1-55	80,6
			Биосферный полигон	кварталы 1-184	108,1

Оценка негативного воздействия вод вследствие изменения уровня оз. Байкал на лесные ресурсы и их количественные значения проводилась на основе атрибутивных данных цифрового слоя «Лесной фонд». Всего под негативное воздействие попадает 48 кварталов и 153 выделов лесных земель ООПТ, 93 квартала и 280 выделов лесных земель по лесничествам (табл. 16).

Таблица 16 – Количество объектов лесного хозяйства в прибрежных районах Республики Бурятия, попадающих в зоны негативного воздействия вод вследствие изменения уровня оз. Байкал

Объект лесного хозяйства	Кол-во кварталов	Кол-во выделов
Забайкальский национальный парк	3	8
ООПТ Побережье Байкала (Кабанское л-во)	3	6
ООПТ Побережье Байкала (Байкальское л-во)	19	57
ООПТ Прибайкальский заказник	9	28
ООПТ Фролихинский заказник	11	42
ООПТ Верхне-Ангарский заказник	3	12
Баргузинский заповедник		
Всего по ООПТ	48	153
Усть-Баргузинское лесничество	19	64
Кикинское лесничество	1	1
Бабушкинское лесничество	17	43
Охранная зона ООПТ Прибайкальский заказник (Кабанское лесничество)	6	10

Объект лесного хозяйства	Кол-во кварталов	Кол-во выделов
Кабанское лесничество	18	46
Северобайкальское лесничество	32	116
Всего по лесничествам	93	280
Итого	141	433

Реестр объектов ООПТ, подверженных негативному влиянию вод. Природно-заповедный фонд рассматриваемой прибрежной территории Республики Бурятия представлен всеми категориями особо охраняемых природных территорий (ООПТ) как федерального, так и регионального значения:

- 2 государственных биосферных природных заповедника («Баргузинский заповедник», «Байкальский заповедник»);
- 1 национальный парк («Забайкальский национальный парк»);
- 1 государственный природный заказник федерального значения (Кабанский заказник);
- 2 государственных природных биологических заказника регионального значения («Энхалуковский заказник», «Верхне-Ангарский заказник»);
- ООПТ регионального значения рекреационная местность «Побережье Байкала».

По результатам исследования под негативное воздействие вод из-за колебаний уровня оз. Байкал попадают как объекты природоохранной инфраструктуры, предназначенные для обеспечения нужд природоохранных учреждений с целью реализации их охранных, образовательных, информационных, рекреационных функций, а также обеспечивающие административно-бытовую деятельность сотрудников (табл. 17).

Таблица 17 – Перечень объектов, расположенных на ООПТ РБ и попадающих под негативное воздействие вод

Наименование Учреждения	Наименование ООПТ	Перечень объектов
ФГБУ «Байкальский государственный заповедник»	Байкальский государственный природный биосферный заповедник	1. Здание визит-центра «Байкал заповедный» площадью 1062,1 м <sup>2</sup> (кадастровый номер ОКС 03:09:510101:41); 2. Тропа до р. Безголовка длиной в 0,6 км. (без к/н); 3. Экспозиция «Рыбак Байкала» площадью 914 м <sup>2</sup> (без к/н); 4. Земельный участок с визит-центром «Байкал Заповедный» (кадастровый номер участка 03:09:510101:10) 5. Земельный участок с тропой до р. Безголовка (кадастровый номер участка 03:09:510101:39) 6. Земельный участок с экспозицией «Рыбак Байкала» (кадастровый номер участка 03:09:510101:47)
	Кабанский заказник	1. Кордон Кабанского заказника на протоке Средней площадью 2 055 м <sup>2</sup> (без к/н); 2. Земельный участок с кордоном Кабанского заказника (кадастровый номер участка 03:09:680101:2)
ФГБУ «Заповедное Подлеморье»	Забайкальский национальный парк	1. Информационный центр «Монахово» площадью 43,8 м <sup>2</sup> (без к/н); 2. Кемпинги в местности Монахово, 30 шт. общей площадью 180 м <sup>2</sup> (без к/н); 3. Информационный центр «Бухта Сорожья» площадью 43,8 м <sup>2</sup> (без к/н); 4. Кемпинги в местности Мягкая Карга, 79 шт. общей площадью 474 м <sup>2</sup> (без к/н); 5. Визит-центр "Змеевая" площадью 43,8 м <sup>2</sup> (без к/н); 6. Инфраструктура источника Змеиный (без к/н); 7. Участок КПП - Глинка лесной дороги КПП - Монахово - Катунь - Курбулик длиной 16 км. (без к/н); 8. Земельный участок Забайкальского национального парка (кадастровый номер участка 03:01:000000:71)



Наименование Учреждения	Наименование ООПТ	Перечень объектов
БУ «Бурприрода»	Верхне-Ангарский заказник	1. Визит-центр площадью 30 м <sup>2</sup> (без к/н); 2. Кордон площадью 30 м <sup>2</sup> (без к/н); 3. Беседки, 5 шт. общей площадью 45 м <sup>2</sup> (без к/н); 4. Септики, 3 шт. общей площадью 4,5 м <sup>2</sup> (без к/н).
	Энхалуковский заказник	1. Беседки, 5 шт. общей площадью 45 м <sup>2</sup> (без к/н); 2. Летняя кухня площадью 30 м <sup>2</sup> (без к/н); 3. Кордон, 2 шт. общей площадью 32 м <sup>2</sup> (без к/н); 4. Септики, 28 шт. общей площадью 42 м <sup>2</sup> (без к/н); 5. Земельный участок Энхалуковского заказника (кадастровый номер участка 03:09:650101:113)
	Рекреационная местность «Побережье Байкала». Участок № 1	1. Беседки, 5 шт. общей площадью 45 м <sup>2</sup> (без к/н); 2. Баня площадью 12 м <sup>2</sup> (без к/н); 3. Брусовой дом, 2 шт. общей площадью 40 м <sup>2</sup> (без к/н); 4. Летняя кухня площадью 30 м <sup>2</sup> (без к/н); 5. Дровник площадью 5 м <sup>2</sup> (без к/н); 6. Юрта, 8 шт. общей площадью 187,2 м <sup>2</sup> (без к/н); 7. Кордон, 2 шт. общей площадью 32 м <sup>2</sup> (без к/н); 8. Септики - 54 шт. общей площадью 81 м <sup>2</sup> (без к/н).
	Рекреационная местность «Побережье Байкала». Участок № 2	1. Беседка площадью 20 м <sup>2</sup> (без к/н); 2. Гараж площадью 30 м <sup>2</sup> (без к/н); 3. Кордон площадью 32 м <sup>2</sup> (без к/н); 4. Место отдыха, 19 шт. общей площадью 171 м <sup>2</sup> (без к/н); 5. Септики, 30 шт. общей площадью 45 м <sup>2</sup> (без к/н).

Полный перечень (реестр) населенных пунктов, предприятий и организаций, производственных, социальных и жилых объектов, объектов инфраструктуры, рекреации, сельского и лесного хозяйства на территории Республики Бурятия, подверженных затоплению/подтоплению/абразии, представлен в Приложениях 2.3.5.

Приложение 2.3.2/3. Примеры показательных участков затопления в нижнем бьефе Иркутской ГЭС

Примеры показательных участков затопления в нижнем бьефе Иркутской ГЭС



Рис.1. – Зона потенциального затопления территории парка Поляна г. Иркутск

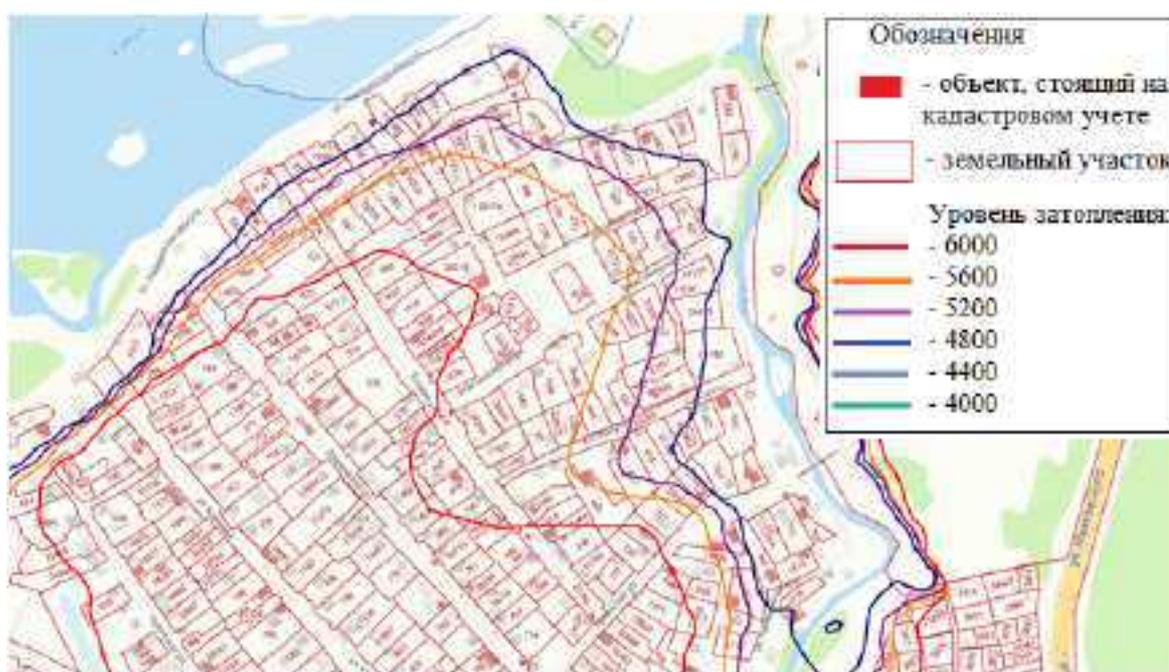


Рис.2. – Зона потенциального затопления территории микрорайона Мельниково г. Иркутска



Рис.3. – Зона потенциального затопления территории р.п. Тельма Усольского района (фрагмент)

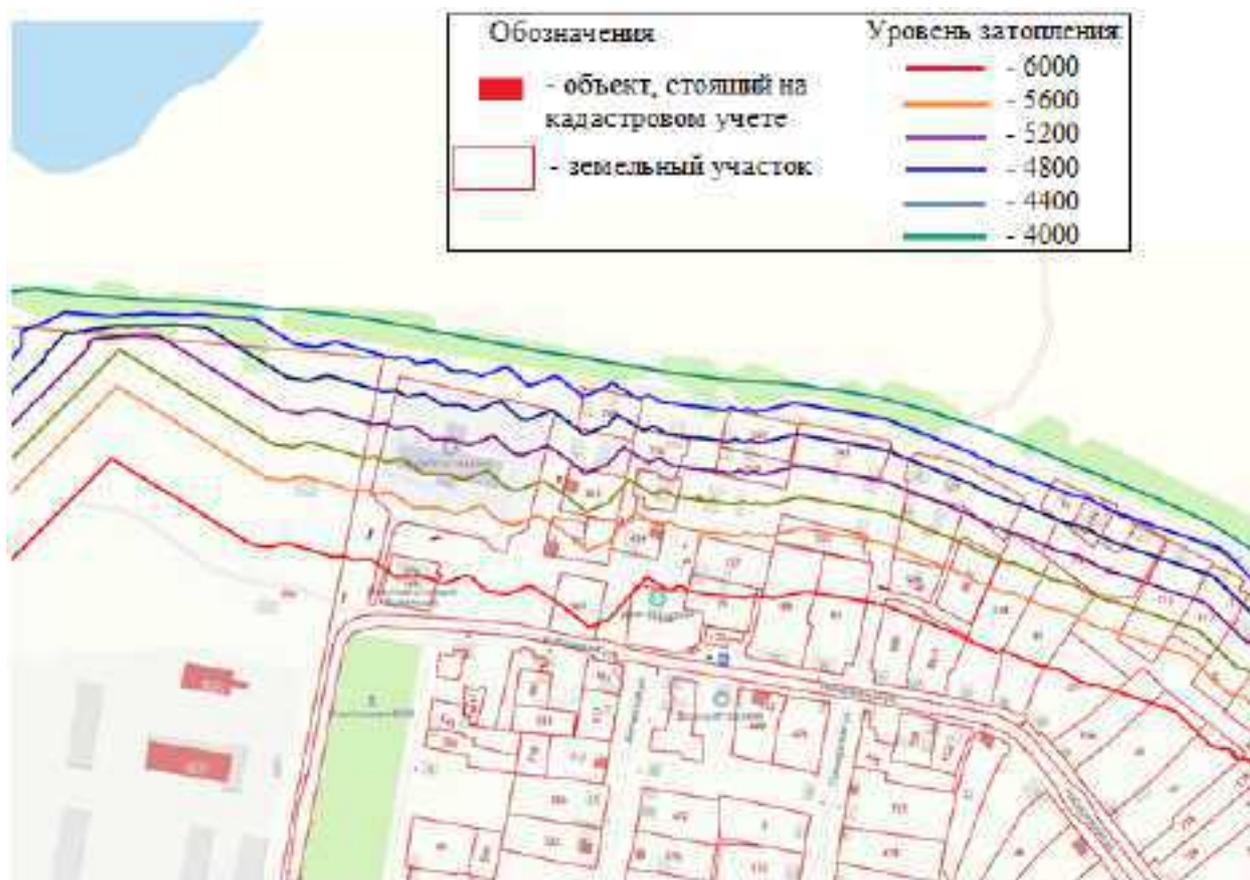


Рис.4. – Зона потенциального затопления территории д. Буреть Усольского района (фрагмент)

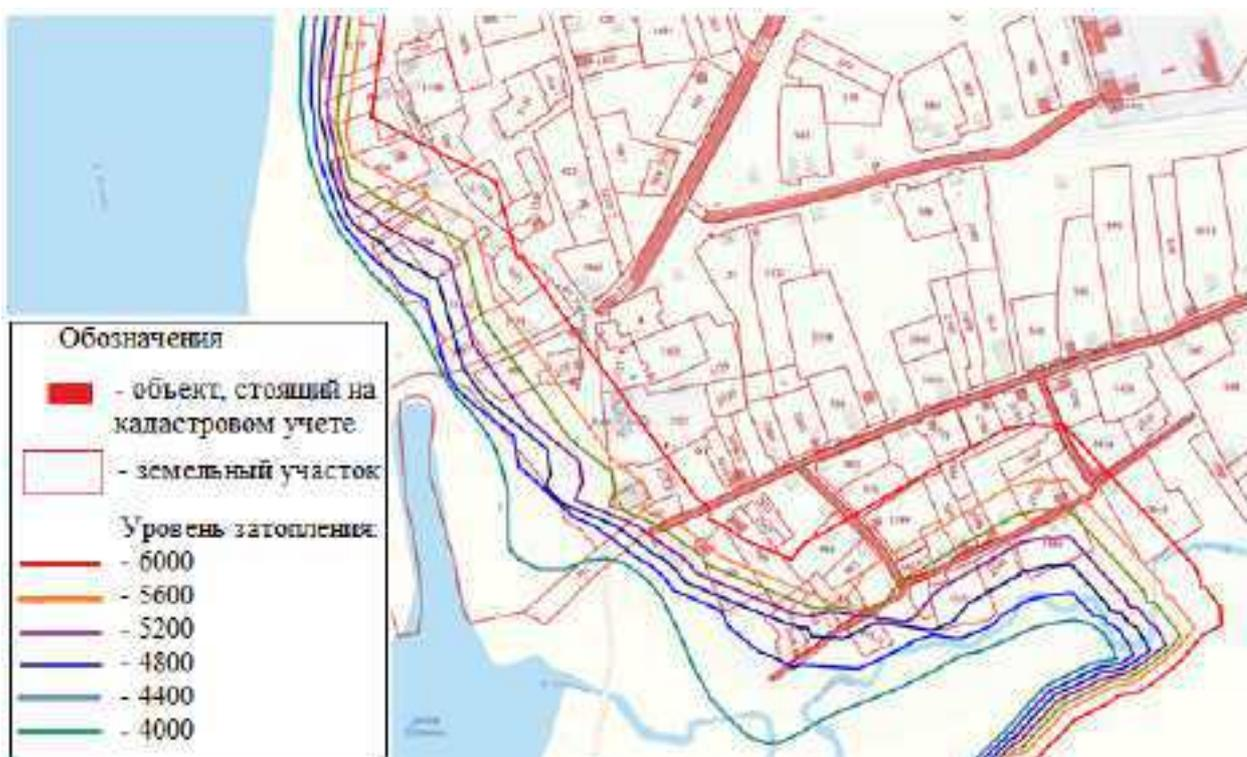


Рис.5. – Зона потенциального затопления территории с. Олонки Боханского района (фрагмент)

Приложения 2.3.3. Характеристика муниципальных образований Иркутской области и Республики Бурятия, попадающих в зоны затопления/подтопления/абразии

Приложения 2.3.3/1. Характеристика муниципальных образований Иркутской области, попадающих в зоны затопления/абразии

Приложение 2.3.3/2. Характеристика муниципальных образований Республики Бурятия, попадающих в зоны затопления/подтопления/абразии

### **Характеристика муниципальных образований Иркутской области (озеро Байкал и Иркутское водохранилище), попадающих в зоны затопления/абразии**

По результатам проведенных исследований в Иркутской области в зоны негативного воздействия вод оз. Байкал и Иркутского водохранилища попадает небольшое количество объектов и территорий населенных пунктов. Наиболее существенные площади затоплений или потерь земель при активизации абразионных процессов в результате колебаний уровней воды в диапазоне 457,0-457,85 м (ТО) отмечены в поселках Утулик и Култук Слюдянского района; поселках Листвянка и Б. Голоустное Иркутского района; в деревнях Сахюрта, Сарма и бух. Мандархан Ольхонского района.

Наибольшее отрицательное влияние на жизнедеятельность населения колебания уровней воды оз. Байкал могут оказать в пос. Утулик, который расположен на юго-западном побережье оз. Байкал в предгорьях хр. Хамар-Дабан в пределах Утулик-Солзанской депрессии на междуречье рек Утулик и Бабха. Негативное воздействие вод оз. Байкал может проявляться в форме затопления жилых построек и рекреационной инфраструктуры при уровнях воды 457,3 м (ТО) и выше (рис.1).

В состав Утуликского сельского муниципального образования (МО) входят поселки Утулик, Бабха, Мангутай, Муравей и Орехово. Утуликское МО имеет три вида транспортного обеспечения – железнодорожное (ст. Утулик Восточно-Сибирской железной дороги – 167 км от г. Иркутска), автомобильное (Р-258 «Байкал» – 147 км) и водное (эпизодические частные маломерные и иные суда, чаще коммерческого характера из различных прибрежных пунктов оз.Байкал). Численность населения составляет 1,2 тыс. чел. [1].

В Схеме территориального планирования пос. Утулик (до 2025г.) предлагается строительство многофункционального транспортного комплекса перронного типа, со строительством через железнодорожные пути станции Утулик пешеходных конкорсов, обустройством перронов, благоустройством территории с выделением общественно-деловой зоны, а также реконструкция здания железнодорожного вокзала ст. Утулик и прилегающих строений в пределах железнодорожной станции.

Пока неформальными объектами досуга являются береговая зона Байкала, лесные поляны поселения. Законность их рекреационного использования формально начинается после окончания работ по корректировке и утверждению Генерального плана поселения (как результат: будут выделены рекреационные зоны, зарегистрированы имущественные права в указанных зонах, нормативно-правовые основания для обустройства мест массового отдыха, в том числе пляжей и т.д., что станет источником пополнения доходов местного бюджета).

В потенциальную зону затопления в пос. Утулик попадают объекты капитального строительства хозяйственной и рекреационной сфер, а также оригинальные по происхождению пляжные пространства. Поэтому особенно важны превентивные меры по уменьшению негативного влияния вод, по снижению последствий от затоплений для сохранения сложившегося каркаса части крупного рекреационного комплекса Байкальско-Утуликской зоны отдыха федерального значения.

Голоустненское сельское поселение расположено на западном берегу оз. Байкал, включает территорию Приморского хребта и его предгорий. Населенные пункты муниципального образования расположены в долине реки Голоустной, ее притоков Урунтин, Тореца, Экорлик (с. Малое Голоустное), Нижний Кочергат (пос. Нижний Кочергат) и на побережье оз. Байкал (пос. Большое Голоустное).

Голоустненское муниципальное образование со статусом сельского поселения входит в состав Иркутского района и включает с. Малое Голоустное, поселки Большое Голоустное и Нижний Кочергат. Административным центром Голоустненского муниципального образования является село Малое Голоустное. По данным госстатистики,

по состоянию на 01.01.2021 г. общая численность населения муниципального образования составляла 1842 чел., а в 2022 – 1820 чел.

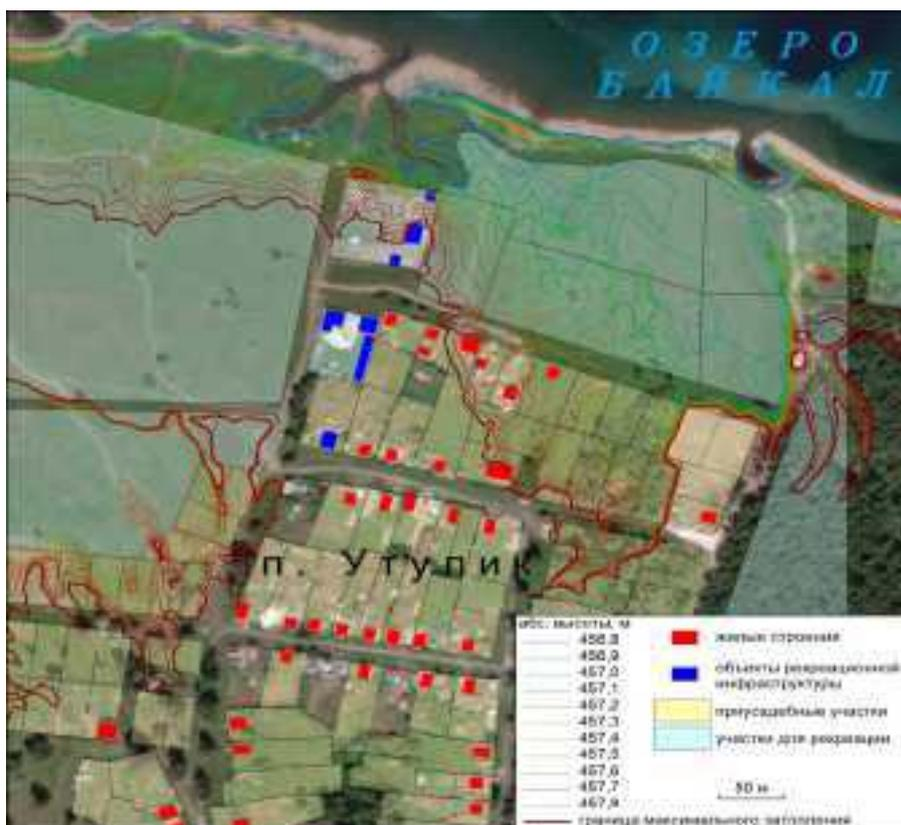


Рисунок 1 – Зона потенциального затопления территории пос. Утулик (Слюдянский район, Иркутская область) при повышении уровня оз. Байкал

Функциональный профиль Голоустненского сельского поселения определяется как пригородно-рекреационный и связан с туристско-рекреационной деятельностью. В туристическо-рекреационной сфере предоставляются услуги по обслуживанию туристов и гостиничному сервису в пос. Большое Голоустное, где расположено 23 средства размещения (гостевые дома, база отдыха, юрт-кемпинг, глэмпинг, базы отдыха), 8 отдельных кафе и ресторанов, действует конный клуб, аренда катеров. На территории Голоустненского сельского поселения также расположены – «Жемчужина Байкала», «Песчаная» и «Байкальские Дюны» общей вместимостью 302 места. Численность занятых составляет на начало 2022 года, согласно оценке, около 0,15 тыс. чел., однако они заняты не круглогодично и не все являются постоянными жителями поселения [2].

В настоящее время в градообразующей сфере на территории поселения ведущую роль играют предприятия и учреждения лесного хозяйства – Территориальное управление Министерства лесного комплекса Иркутской области по Голоустненскому лесничеству, филиал «Регионального лесопожарного центра» АУ «Лесхоз Иркутской области» и Прибайкальское участковое лесничество ФГБУ «Заповедное Прибайкалье». В учреждениях лесного хозяйства занято 73 чел. В пос. Большое Голоустное расположена станция ФГБУ «Иркутское УГМС». Сельское хозяйство представлено четырьмя крестьянскими фермерскими и подсобными хозяйствами населения.

Поселок Большое Голоустное занимает площадь 365,3 га, где территория застройки составляет 108,9 га (29,8 % площади поселка). На жилую малоэтажную усадебную застройку с объектами образования приходится 102,1 га (93,8 % территории застройки), на объекты обслуживания в составе многофункциональной общественно-деловой зоны и зоны специализированной общественной застройки – 3,0 га. Значительная площадь приходится на ландшафтно-рекреационные территории – 255,6 га (70,0 % площади в границах поселка),



в т. ч. 25,0 га – туристические объекты в составе зоны отдыха [2].

Подъем уровня воды оз. Байкал (457,0-457, 85 м ТО) способствует активизации абразионных процессов в береговой зоне в непосредственной близости от объектов жилищной инфраструктуры (рис. 2). Интенсивность разрушения берегового уступа в центральной части поселка будет составлять от 0,7 м при уровне 457,1 м до 6 м в год при 457,85 м (ТО). Более низкие восточные участки поселка находятся в зоне возможного затопления водами оз. Байкал при максимальных уровнях.



Рисунок 2 – Зона негативного воздействия вод оз. Байкал в пос. Большое Голоустное, Иркутский район

Листвянское городское муниципальное образование (МО) включает п.г.т. Листвянка, поселки Ангарские Хутора, Большие Коты и Никола, численность населения которых составляет 2134 чел. (01.01.2021 г.) [3]. Статус городского поселения пос. Листвянка имеет с 1934 г. Поселок узкой лентой протянулся вдоль береговой террасы оз. Байкал под крутыми покрытыми сосновыми лесами склонами Приморского хребта, которые пересекаются падами Сенная, Банная, Крестовая, Малая и Большая Черемшанки, по основным из которых протекают небольшие речки и ручьи.

На территории поселка расположено 62 хозяйствующих субъекта, преимущественно курортно-оздоровительной и туристско-рекреационной сферы деятельности. Инвестиции в основной капитал составляют 11,3 млн. руб., в том числе вложения в основной капитал организаций муниципальной формы собственности – 4,6 млн. руб. и инвестиции в основной капитал, осуществляемые организациями, находящимися на территории муниципального образования (без субъектов малого предпринимательства) – 6,7млн. руб.

После ввода в эксплуатацию Иркутской ГЭС (1960-1962 г.) прибрежная часть посёлка оказалась в зоне затопления, в результате чего главная набережная улица из двухрядной стала одnorядной. Потенциальная зона затопления в пос. Листвянка при подъеме уровня оз. Байкал – падь Крестовая (рис.3), по которой протекает р. Крестовка (длина 20 км), впадающая в Байкал в 3-х км к северо-востоку от истока Ангары.



Рисунок 3 – Поселок Листвянка, падь Крестовая, зона затопления при уровнях оз. Байкал 457,0-457,85 м (ТО)

Река протекает в узком лесистом распадке, приустьевая область которой является селитебной зоной, представленной частными домовладениями с огородами и хозяйственными постройками. При максимальных проектируемых уровнях оз. Байкал возможно затопление устьевой зоны реки и небольшого участка крайнего домовладения на левом берегу р. Крестовки (рис. 3).

Для участков, попадающих в зоны риска при колебаниях уровней оз. Байкал и Иркутского водохранилища, должны быть разработаны рекомендации и мероприятия по снижению последствий и ущербов в результате негативного влияния вод данных водных объектов.

Село Сахюрта Шара-Тоготского муниципального образования Ольхонского района Иркутской области находится на расстоянии 262 км от Иркутска и 47 км от районного центра с. Еланцы откуда осуществляется регулярное автобусное сообщение по асфальтированной дороге. Населенный пункт является важнейшим транспортным узлом по пассажиро- и грузоперевозкам на о. Ольхон. Численность населения менее 300 чел. Основным планировочным элементом села является залив оз. Байкал и вся сложившаяся застройка ориентирована на выход к побережью (ул. Центральная – главная улица села, по улицам Маломорская, Прибайкальская и Солнечная осуществляется связь жилой застройки и баз отдыха с общественным центром села). Вся жилая застройка представлена индивидуальными жилыми домами. Водоснабжение осуществляется за счет подземных артезианских вод.

Основа экономики сельского поселения – развитие туризма. Из учреждений сферы обслуживания на территории села находятся: начальная школа, фельдшерско-акушерский пункт, библиотека, клуб, кафе, магазины, домашние гостиницы. Туристическо-рекреационный потенциал позволяет развивать здесь самые различные виды туризма: культурно-познавательный; экологический; экстремальный; спортивный; этнический; сельский; лечебный; катерно-яхтовый; рыболовство и др.

Планами территориального развития предусмотрена дальнейшая реконструкция причальных сооружений для паромной переправы на остров Ольхон, строительство нового причала с морским вокзалом в местности Бухта Базарная, а также строительство центра приема и очистки хозяйственно-бытовых стоков, подсланевых вод и пункта приема ТКО. Проектом предлагается в с. Сахюрта строительство набережной протяженностью 700 м с укреплением откосов каменной наброской и устройством ливневой канализации для

предотвращения поверхностных стоков в оз. Байкал [4].



Рис. 4. – Фрагмент побережья оз. Байкал – с. Сахюрта

При подъеме уровня воды оз. Байкал (457,0-457, 85 м ТО) происходит затопление пляжной зоны и береговой полосы, прилегающей к паромной переправе на о. Ольхон. В зону негативного влияния попадают территории личных домохозяйств и общественных пространств. В качестве превентивных мероприятий по предупреждению отрицательных последствий колебаний уровней воды в генеральном плане МО предусмотрено создание берегозащитных сооружений. Также целесообразно ограничить расположение ОКСов в зонах возможного затопления.

Все перечисленные участки входят в список территорий, утвержденных МПР Иркутской области и Енисейским бассейновым водным управлением для выполнения работ по установлению зон затопления в 2023. Выполнение таких работ будет являться обоснованием разработки мероприятий по защите территорий от негативного воздействия вод.

### Социально-экономические показатели Утуликского МО\*

Таблица 1. Общие показатели

Площадь, км <sup>2</sup>	450,716
Численность населения, чел	1209
Сельское	1209
Естественный прирост/убыль	-2
Миграция – всего	+18 (+18-0)
Населенные пункты	пос. Утулик, пос. Бабха, пос. Мангутай, пос. Муравей, пос. Орехово

Таблица 2. Инвестиции

Инвестиции в основной капитал	Тыс. руб.
Инвестиции в основной капитал, осуществляемые организациями, находящимися на территории муниципального образования (без субъектов малого предпринимательства)	961

Таблица 3. Занятость и заработная плата

Занятость и заработная плата	Численность, чел.	Среднемесячная начисленная заработная плата в среднем на 1 работника, руб.
Работников органов местного самоуправления на конец отчетного периода		
Органы местного самоуправления и избирательные комиссии муниципальных	9	47037

образований		
Муниципальных служащих		
Органы местного самоуправления и избирательные комиссии муниципальных образований	4	53104.1
Лиц, замещающих муниципальные должности и должности муниципальной службы, получивших дополнительное профессиональное образование		
Органы местного самоуправления и избирательные комиссии муниципальных образований	1	

Таблица 4. Коммунальная сфера

Показатели	Кол-во
Количество негазифицированных населенных пунктов, ед.	5
Количество населенных пунктов, не имеющих водопроводов (отдельных водопроводных сетей), ед.	4
Количество населенных пунктов, не имеющих канализаций (отдельных канализационных сетей), ед.	5
Число источников теплоснабжения, ед.	1
Протяженность тепловых и паровых сетей в двухтрубном исчислении, м	250
Протяженность тепловых и паровых сетей в двухтрубном исчислении, нуждающихся в замене, м	120
Уличная водопроводная сеть, м	250
Уличная водопроводная сеть, нуждающаяся в замене, м	120
Уличная канализационная сеть, м	170
Уличная канализационная сеть, нуждающаяся в замене, м	80
Общая площадь жилых помещений	
Весь жилищный фонд, тыс. кв. м	55,1
Вывезено за год твердых коммунальных отходов (тыс. куб. м)	38,41
Вывезено за год твердых коммунальных отходов (тыс. т)	0,58

Таблица 5. Сфера услуг

Объекты бытового обслуживания населения, оказывающие услуги	Число, ед.	
Всего	1	
Техническое обслуживание и ремонт транспортных средств, машин и оборудования	1	
Объекты розничной торговли и общественного питания	Число, ед.	Площ., м <sup>2</sup>
магазины	5	211,9
павильоны	5	258
рестораны, кафе, бары	2	337,9
минимаркеты	5	211,9
Здравоохранение		
Число лечебно-профилактических организаций	2	

Таблица 6. Виды экономической деятельности

Виды экономической деятельности	Количество хозяйствующих субъектов по видам экономической деятельности, ед.	Выручка (нетто) от продажи товаров, продукции, работ, услуг, тыс. руб.	Прибыль (убыток) до налогообложения, тыс. руб.
Всего	10	13869	1484
Сельское хозяйство (без вспомогательной деятельности, оказания услуг)	1		
Растениеводство 01.1+01.2+01.3	1		
Растениеводство и животноводство, охота и предоставление соответствующих услуг в этих областях	1		
Раздел А Сельское, лесное хозяйство, охота, рыболовство и рыбоводство	1		
Раздел С Обрабатывающие производства	1	1446	118

Раздел НТранспортировка и хранение	1		
Раздел I Деятельность гостиниц и предприятий общественного питания	3	8669	766
Раздел L Деятельность по операциям с недвижимым имуществом	2	3152	1088
Управление недвижимым имуществом за вознаграждение или на договорной основе	1		
Раздел N Деятельность административная и сопутствующие дополнительные услуги	2	602	-488

Таблица 7. Строительство жилья

Введено в действие жилых домов	квадратный метр общей площади
Введено в действие жилых домов на территории муниципального образования – Жилые здания	600
Введено в действие индивидуальных жилых домов на территории муниципального образования – Жилые дома, построенные населением	600

Таблица 8. Транспортная сеть

Показатели	Кол-во
Протяженность автодорог общего пользования местного значения, на конец года, всего, км.	30,7
с твердым покрытием, км.	9,5
с усовершенствованным покрытием (цементобетонные, асфальтобетонные и типа асфальтобетона, из щебня и гравия, обработанных вяжущими материалами), км.	7,2
Общая протяженность улиц, проездов, набережных на конец года	30,7
Общая протяженность освещенных частей улиц, проездов, набережных на конец года, км.	19,5
Доля протяженности автомобильных дорог общего пользования местного значения, не отвечающих нормативным требованиям, в общей протяженности автомобильных дорог общего пользования местного значения, %	100

\* Утуликское сельское поселение

[https://www.gks.ru/scripts/db\\_inet2/passport/munr.aspx?base=munst25](https://www.gks.ru/scripts/db_inet2/passport/munr.aspx?base=munst25)

## Социально-экономические показатели Голоуштенского сельского поселения\*

### Таблица 9. Населенные пункты

	Население на 01.01. 2021 г., чел.	Расстояние до с. Малое Голоуштное, км
с. Малое Голоуштное	1 236	-
пос. Большое Голоуштное	586	42
пос. Нижний Кочергат	20	25
<b>Всего по поселению</b>	<b>1 844</b>	

### Таблица 10. Общие показатели

Площадь, км <sup>2</sup>	4248,031
Численность населения, чел	1842
Сельское	1842
Естественный прирост/убыль	-18
Миграция – всего	-4 (+1-5)
Населенные пункты	с. Малое Голоуштное, пос. Большое Голоуштное, пос. Нижний Кочергат

### Таблица 11. Инвестиции

Инвестиции в основной капитал	Тыс. руб.
Инвестиции в основной капитал организаций муниципальной формы собственности	1656
Инвестиции в основной капитал, осуществляемые организациями, находящимися на территории муниципального образования (без субъектов малого предпринимательства)	4384

### Таблица 12. Занятость и заработная плата

Занятость и заработная плата	Численность, чел.	Среднемесячная начисленная заработная плата в среднем на 1 работника, руб.
<b>Работников органов местного самоуправления на конец отчетного периода</b>		
Органы местного самоуправления и избирательные комиссии муниципальных образований	13	47331,3
<b>Муниципальных служащих</b>		
Органы местного самоуправления и избирательные комиссии муниципальных образований	7	52202,5
<b>Лиц, замещающих муниципальные должности и должности муниципальной службы, получивших дополнительное профессиональное образование</b>		
Органы местного самоуправления и избирательные комиссии муниципальных образований	3	

### Таблица 13. Коммунальная сфера

Показатели	Кол-во
Количество негазифицированных населенных пунктов, ед.	3
Количество населенных пунктов, не имеющих водопроводов (отдельных водопроводных сетей), ед.	3
Количество населенных пунктов, не имеющих канализаций (отдельных канализационных сетей), ед.	3
Общая площадь жилых помещений	
Весь жилищный фонд, тыс. кв. м	39
Вывезено за год твердых коммунальных отходов (тыс. куб. м)	11,88
Вывезено за год твердых коммунальных отходов (тыс. т)	2,97

### Таблица 14. Улично-дорожная сеть

№	Населенный пункт	Протяженность, км
1	пос. Большое Голоуштное	20,29 км
2	с. Малое Голоуштное	14,977 км
3	пос. Нижний Кочергат	7,552 км
	<b>ИТОГО</b>	<b>42,819 км</b>

Таблица 15. Отели/гостиницы/дома для отдыха

№	Название	Тип организации	Адрес
1	Алые Паруса	Аренда загородных домов для отдыха	Кирова, 129
2	База отдыха «У Михалыча»	Гостиница/гостевой двор/дома для отдыха	Кирова, 124
3	Мини-отель «Медведица»	Гостиница/гостевой двор/мини-отель	Кирова, 132а
4	Guest House BolshoeGoloustnoeУсадьбаохотника	Гостевой двор/дома для отдыха	Кирова, 110
5	Гостиница «Анна»	Гостиница/гостевой двор/дома для отдыха	Кирова, 65
6	Апарт-отель Baikal Holiday	Отель/гостиница	Кирова, 2Д
7	Гостевой двор «Талисман»	Гостиница/гостевой двор/дома для отдыха	Кирова, 121А
8	Guest House Baikal'skayaUsadba	Гостиница/гостевой двор	Кирова, 128
9	Гостевая усадьба Русское Подворье	Аренда загородных домов для отдыха	Кирова, 2Б
10	Кудыкина гора	Гостиница/гостевой двор	Свердлова, 52
11	Усадьба Домашняя	Гостиница/гостевой двор	Новая, 47
12	Иденгол Байкал	Гостевой двор/дома для отдыха	Новая, 39
13	Guest House	Гостиница/гостевой двор	Байкальская, 72
14	Гостевой дом Байкал	Гостиница/гостевой двор	Байкальская, 55
15	База отдыха «Станица»	Гостиница/гостевой двор	Пименова, 1
16	Фактория	Кемпинг-отель/гостиница	Пименова, 5
17	Усадьба «Виктория»	Гостиница/гостевой двор/дома для отдыха	Пименова, 3
18	Байкальская подкова	Гостиница/гостевой двор/дома для отдыха	Харануты, 5
19	Гостевой дом Купеческий	Гостиница/гостевой двор	Харануты, 11
20	Улигер	Юрт-кемпинг	Фаины Шалдушкевой, 5
21	Глемпинг-парк «Chill out Baikal»	Глемпинг-парк	Падь Тарахаиха
22	Жемчужина Байкала	Гостиница/гостевой двор/база отдыха	Ушканья падь
23	Туристическая база "Семениха"	Туристическаябаза/база отдыха	Фаины Шалдушкевой
24	Туристическаябаза «Песчаная бухта»	Туристическаябаза/база отдыха	Бухта Песчаная
25	«Байкальские Дюны»	Туристическаябаза/база отдыха	Бухта Песчаная

Таблица 16. Магазины, кафе

№	Название	Тип организации
1	Кафе «Уютное»	Кафе
2	Магазин и кафе Анна	Магазин и кафе
3	Магазин и кафе Ковчег	Магазин и кафе
4	Виктория	Продовольственный магазин
5	VlaVla Coffee	Кафе
6	Первое	Кафе
7	Как дома	Кафе
8	Байкал седьмой колодец	Ресторан

Таблица 17. Другое

Название	Тип организации
Церковь Николая Чудотворца	Религиозное сооружение
Байкалкатер	Прокат катеров
Большеголоустненская школа	Школа №54
Конный двор	Конный клуб/ипподром
База практики Педагогического института ИГУ	

Таблица 18. Структура обслуживающих кадров

	2021 г., чел.
ЖКХ, бытовое обслуживание	6
Образование	97
Культура	13
Здравоохранение	21
Торговля, общепит	29
Управление, связь и обеспечение безопасности	40
<b>Всего</b>	<b>206</b>

\*Федеральная служба государственной статистики. Паспорт муниципального образования

[https://www.gks.ru/scripts/db\\_inet2/passport/munr.aspx?base=munst25;](https://www.gks.ru/scripts/db_inet2/passport/munr.aspx?base=munst25;)

Официальный сайт ГолоустненскогоМуниципльного образования

[http://goloustnenskoe-mo.ru/o\\_poselenii](http://goloustnenskoe-mo.ru/o_poselenii)

## Социально-экономические показатели Листвянского городского поселения\*

### Таблица 19. Общие показатели

Площадь, км <sup>2</sup>	1225,823
Численность населения, чел	2134
Городское	1985
Сельское	176
Естественный прирост/убыль	-29
Миграция – всего	-9 (+5-14)
Населенные пункты	пгт. Листвянка, пос. Ангарские Хутора, пос. Большие Коты, пос. Никола

### Таблица 20. Инвестиции

Инвестиции в основной капитал	Тыс. руб.
Инвестиции в основной капитал организаций муниципальной формы собственности	4556
Инвестиции в основной капитал, осуществляемые организациями, находящимися на территории муниципального образования (без субъектов малого предпринимательства)	6710

### Таблица 21. Занятость и заработная плата

Занятость и заработная плата	Численность, чел.	Среднемесячная начисленная заработная плата в среднем на 1 работника, руб.
Работников органов местного самоуправления на конец отчетного периода		
Органы местного самоуправления и избирательные комиссии муниципальных образований	15	51212,5
Муниципальных служащих		
Органы местного самоуправления и избирательные комиссии муниципальных образований	5	69527,3

### Таблица 22. Коммунальная сфера

Показатели	Кол-во
Количество негазифицированных населенных пунктов, ед.	4
Количество населенных пунктов, не имеющих водопроводов (отдельных водопроводных сетей), ед.	3
Количество населенных пунктов, не имеющих канализаций (отдельных канализационных сетей), ед.	3
Число источников теплоснабжения, ед.	4
Одиночное протяжение – Уличная водопроводная сеть, м	5749
Уличная водопроводная сеть, нуждающаяся в замене, м	1468
Одиночное протяжение – Уличная канализационная сеть, м	5100
Уличная канализационная сеть, нуждающаяся в замене, м	3070
Общая площадь жилых помещений	
Весь жилищный фонд, тыс. кв. м	56,1
Вывезено за год твердых коммунальных отходов (тыс. куб. м)	12,1
Вывезено за год твердых коммунальных отходов (тыс. т)	3

### Таблица 23. Сфера услуг

Объекты бытового обслуживания населения, оказывающие услуги	Число, ед.	
Всего	11	
Техническое обслуживание и ремонт транспортных средств, машин и оборудования	1	
Услуги бань и душевых	9	
Ремонт и пошив швейных, меховых и кожаных изделий, головных уборов и изделий текстильной галантереи, ремонт, пошив и вязание трикотажных изделий	1	
Объекты розничной торговли и общественного питания	Число, ед.	Площ., м <sup>2</sup>
магазины	17	405.9
павильоны	19	685.5



палатки и киоски	3	
аптеки и аптечные магазины	1	35
столовые, закусочные	3	178
столовые, находящиеся на балансе учебных заведений, организаций, промышленных предприятий	3	175
специализированные продовольственные магазины	5	127.3
специализированные непродовольственные магазины	4	51
рестораны, кафе, бары	49	4185.9
минимаркеты	8	227.6
<b>Спорт</b>		
Спортивные сооружения	7	
Плоскостные сооружения	1	
Спортивные залы	3	
Плавательные бассейны	2	
<b>Здравоохранение</b>		
Число лечебно-профилактических организаций	3	

Таблица 24. Виды экономической деятельности

Виды экономической деятельности	Количество хозяйствующих субъектов по видам экономической деятельности, ед.	Выручка (нетто) от продажи товаров, продукции, работ, услуг, тыс. руб.	Прибыль (убыток) до налогообложения, тыс. руб.
Всего	62	957367	146958
Раздел В Добыча полезных ископаемых	1	12622	352
Раздел Е Водоснабжение; водоотведение, организация сбора и утилизации отходов, деятельность по ликвидации загрязнений	1		-117
Раздел F Строительство	3	191842	45662
Раздел G Торговля оптовая и розничная; ремонт автотранспортных средств и мотоциклов	8	101250	4048
Раздел HТранспортировка и хранение	6	7534	655
Раздел I Деятельность гостиниц и предприятий общественного питания	17	562478	86602
Раздел J Деятельность в области информации и связи	2	5370	-2569
Раздел L Деятельность по операциям с недвижимым имуществом	8	62655	11808
Управление недвижимым имуществом за вознаграждение или на договорной основе	6	18114	1575
Раздел M Деятельность профессиональная, научная и техническая	3	1834	131
Раздел N Деятельность административная и сопутствующие дополнительные услуги	11	6732	-3
Раздел R Деятельность в области культуры, спорта, организации досуга и развлечений	1	5050	389
Раздел S Предоставление прочих видов услуг	1		

Таблица 25. Основные фонды организаций муниципальной формы собственности

Наличие основных фондов на конец года по некоммерческим организациям муниципальной формы собственности	по полной учетной стоимости, тыс. руб.	по остаточной балансовой стоимости, тыс. руб.
Муниципальная собственность		
Все основные фонды.	67386	17061
Здания	40857	
Сооружения	3454	2840
Машины и оборудование	14917	5770
Информационное, компьютерное и телекоммуникационное	1108	

оборудование		
Прочие машины и оборудование, включая хозяйственный инвентарь, и другие объекты	13809	5635
Другие не перечисленные выше виды основных средств и фондов	2102	

**Таблица 26. Строительство жилья**

Число семей, состоящих на учете в качестве нуждающихся в жилых помещениях на конец года	единиц
Всего	106
семьи инвалидов и семей, имеющих детей-инвалидов	5
семьи военнослужащих	3
многодетных семей	16
молодых семей	81
семьи, проживающие в аварийном жилфонде	1
семьи, проживающие в сельской местности	3

**Таблица 27. Транспортная сеть**

Показатели	Кол-во
Протяженность мостов, путепроводов и эстакад, расположенных на автомобильных дорогах общего пользования местного значения, м.п.	70
Протяженность автодорог общего пользования местного значения, на конец года, всего, км.	20,1
с твердым покрытием, км.	16,6
с усовершенствованным покрытием (цементобетонные, асфальтобетонные и типа асфальтобетона, из щебня и гравия, обработанных вяжущими материалами), км.	2
Количество автозаправочных станций (АЗС), расположенных на автомобильных дорогах общего пользования местного значения, всего	1
Электрозаправочные станции (ЭЗС)	1
Общая протяженность улиц, проездов, набережных на конец года	20,1
Общая протяженность освещенных частей улиц, проездов, набережных на конец года, км.	12
Доля протяженности автомобильных дорог общего пользования местного значения, не отвечающих нормативным требованиям, в общей протяженности автомобильных дорог общего пользования местного значения, %	72,1

**\*Листвянское городское поселение**

[https://www.gks.ru/scripts/db\\_inet2/passport/munr.aspx?base=munst25](https://www.gks.ru/scripts/db_inet2/passport/munr.aspx?base=munst25)

**Основные социально-экономические показатели Шара-Тоготского  
МО (сельское поселение) за 2021 год\***

Таблица 28. Общие показатели

Площадь, км <sup>2</sup>	
Численность населения, чел	1027
Населенные пункты	. Шара-Тогот, с. Сахюрта, д. Сарма; д. Курма; п. Шида; д. Куркут; д. Кучулга.

Таблица 29. Платные услуги населению

Показатели	Ед. измерения	2021
Число объектов бытового обслуживания населения, оказывающих услуги		
Число объектов бытового обслуживания населения, оказывающих услуги	единиц	15
Техническое обслуживание и ремонт транспортных средств, машин и оборудования	единиц	1
Химическая чистка и крашение, услуги прачечных	единиц	1
Услуги бань и душевых	единиц	10
Прочие виды бытовых услуг	единиц	3

Таблица 30. Розничная торговля и общественное питание

Показатели	Ед. измерения	2021
Количество объектов розничной торговли и общественного питания		
магазины	единиц	20
столовые, находящиеся на балансе учебных заведений, организаций, промышленных предприятий	единиц	1
специализированные продовольственные магазины	единиц	6
рестораны, кафе, бары	единиц	26
минимаркеты	единиц	14
Площадь торгового зала объектов розничной торговли		
магазины	кв. метр	1003.5
специализированные продовольственные магазины	кв. метр	201.2
минимаркеты	кв. метр	802.3
Площадь зала обслуживания посетителей в объектах общественного питания		
столовые, находящиеся на балансе учебных заведений, организаций, промышленных предприятий	кв. метр	42
рестораны, кафе, бары	кв. метр	2119.9
Количество мест в объектах общественного питания		
столовые, находящиеся на балансе учебных заведений, организаций, промышленных предприятий	место	50
рестораны, кафе, бары	место	1071

Таблица 31. Спорт

Показатели	Ед. измерения	2021
Число спортивных сооружений		
спортивные сооружения - всего	единиц	3
плоскостные спортивные сооружения	единиц	2
спортивные залы	единиц	1
Число муниципальных спортивных сооружений		
спортивные сооружения - всего	единиц	3
плоскостные спортивные сооружения	единиц	2
спортивные залы	единиц	1
Число детско-юношеских спортивных школ (включая филиалы)		
Детско-юношеские спортивные школы (включая филиалы)	единиц	1
Численность занимающихся в детско-юношеских спортивных школах	человек	100

Таблица 32. Предприятия по переработке отходов

Показатели	Ед. измерения	2021
Вывезено за год твердых коммунальных отходов (тыс. куб. м)	тыс. куб. метров	6.25
Вывезено за год твердых коммунальных отходов (тыс. т)	тыс. тонн	1.57
Вывезено твердых коммунальных отходов на объекты, используемые для обработки отходов (тыс. куб. м)	тыс. куб. метров	6.25
Вывезено твердых коммунальных отходов на объекты, используемые для обработки отходов (тыс. т)	тыс. тонн	1.57

Таблица 33. Территория

Показатели	Ед. измерения	2021
Протяженность мостов, путепроводов и эстакад, расположенных на автомобильных дорогах общего пользования местного значения		
Всего	пог. метр	15
Общая площадь земель муниципального образования	гектар	193250
Протяженность автодорог общего пользования местного значения, на конец года		
всего	километр	27.6
Количество автозаправочных станций (АЗС), расположенных на автомобильных дорогах общего пользования местного значения		
Всего	единиц	1
Общая протяженность улиц, проездов, набережных на конец года	километр	33.5
Общая протяженность освещенных частей улиц, проездов, набережных на конец года	километр	5.9

Таблица 34. Коммунальная сфера

Показатели	Ед. измерения	2021
Количество негазифицированных населенных пунктов	единиц	7
Количество населенных пунктов, не имеющих водопроводов (отдельных водопроводных сетей)	единиц	7
Количество населенных пунктов, не имеющих канализаций (отдельных канализационных сетей)	единиц	7
Общая площадь жилых помещений		
Весь жилищный фонд	тыс. кв. м	14.8

Таблица 35. Почтовая и телефонная связь

Показатели	Ед. измерения	2021
Число сельских населенных пунктов, обслуживаемых почтовой связью	единиц	7
Число телефонизированных сельских населенных пунктов	единиц	4

Таблица 36. здравоохранение

Показатели	Ед. измерения	2021
Число лечебно-профилактических организаций	единиц	2

Таблица 37. Строительство жилья

Показатели	Ед. измерения	2021
Введено в действие жилых домов на территории муниципального образования		
Жилые здания	кв. метр общей площади	614
Введено в действие индивидуальных жилых домов на территории муниципального образования		
Жилые дома, построенные населением	кв. метр общей площади	614
Число семей, состоящих на учете в качестве нуждающихся в жилых помещениях на конец года		
Всего	единиц	22
семьи ветеранов боевых действий	единиц	1
семьи инвалидов и семей, имеющих детей-инвалидов	единиц	1

многодетных семей	единиц	1
молодых семей	единиц	4
семьи проживающие в аварийном жилфонде	единиц	6
семьи, проживающие в сельской местности	единиц	22
молодые семьи, проживающие в сельской местности	единиц	4

\*Шара-Тоготское муниципальное образование Ольхонского района

[https://www.gks.ru/scripts/db\\_inet2/passport/pass.aspx?base=munst25&r=25630413](https://www.gks.ru/scripts/db_inet2/passport/pass.aspx?base=munst25&r=25630413)

### Список использованной литературы

1. Паспорт Утуликского сельского поселения МО. [Электронный ресурс] - [https://www.gks.ru/scripts/db\\_inet2/passport/munr.aspx?base=munst25](https://www.gks.ru/scripts/db_inet2/passport/munr.aspx?base=munst25)
2. Паспорт Голоустненского муниципального образования [Электронный ресурс] - [https://www.gks.ru/scripts/db\\_inet2/passport/munr.aspx?base=munst25](https://www.gks.ru/scripts/db_inet2/passport/munr.aspx?base=munst25)
3. Паспорт Листвянского городского поселения [Электронный ресурс] - [https://www.gks.ru/scripts/db\\_inet2/passport/munr.aspx?base=munst25](https://www.gks.ru/scripts/db_inet2/passport/munr.aspx?base=munst25)
4. Генеральный план Шара-Тоготского муниципального образования Ольхонского района Иркутской области» – 90 с. [электронные ресурсы: <https://xn----7sban8cbjsd5c.xn--p1ai/dokumenty/genplan/>]

### Характеристика муниципальных образований Республики Бурятия, попадающих в зоны затопления/подтопления/абразии

**Баргузинский район** расположен в северной части Республики Бурятия, в устье реки Баргузин, в пределах Баргузинской долины. Район граничит на севере с Северо-Байкальским и Курумканским, на востоке — с Баунтовским, на юге — с Прибайкальским районами республики.

Общая площадь — 18 553 км<sup>2</sup>. В состав района входят 1 городское (посёлок Усть-Баргузин) и 9 сельских поселений, 34 населенных пункта, в том числе 1 поселок городского типа. Районным центром является с. Баргузин.

Географическое расположение района имеет свои особенности: район удален от города Улан-Удэ и крупных промышленных центров, отсутствует железная дорога. Межрайонная и внутрирайонная связь осуществляется автомобильным транспортом. Главной транспортной артерией является автомобильная дорога до Улан-Удэ и на север в Курумканский район.

Баргузинский район производит 0,04% промышленной продукции республики. В структуре продукции промышленного производства основную долю (63%) составляет заготовка и переработка древесины<sup>1</sup>. Также развита пищевая и перерабатывающая промышленность, представленная организациями, занятыми переработкой молока, рыбы, розливом питьевой воды и безалкогольных напитков, производством хлеба и хлебобулочных изделий.

Городское поселение поселок Усть-Баргузин является муниципальным образованием Баргузинского района, в состав которого входят: п. Усть-Баргузин (численность 6 894 чел.), п. Курбулик (110 чел.), с. Максимиха (313 чел.), с. Гусиха (288 чел.), местности Монахово, Чивыркуй, Ушканьи Острова, Катунь (12 чел.) (табл.1). Общее количество жителей МО ГП «пос. Усть-Баргузин» составляет 7 555 чел. (на 01.01.2022), общее количество домохозяйств – 2 985.

Таблица 1 - Общая характеристика населенных пунктов ГП «Поселок Усть-Баргузин», подверженных негативному воздействию вод

Населенный пункт	Площадь, км <sup>2</sup>	Удаленность от оз. Байкал, км	Протяженность береговой линии оз. Байкал в границах населенного пункта, км	Численность населения, чел.	Количество жителей, проживающих в зоне негативного воздействия вод, чел.
Усть-Баргузин	10,08	0,01	5,2	6894	153
Максимиха		0,01	4,5	313	46

Источник: Федеральная служба государственной статистики.

Структура бюджета МО ГП «пос. Усть-Баргузин» Баргузинского района Республики Бурятия в 2021 г. представлена в таблице 2.

Таблица 2 – Структура доходов и расходов МО ГП «пос. Усть-Баргузин» Баргузинского района Республики Бурятия в 2021 г.

Наименование доходов	Тыс. руб.	%
Доходы	29 762,1	100
налоговые и неналоговые доходы	17 833,1	59,9
НДФЛ	7 271,9	40,8
земельный налог	4 960,0	27,8
налог на имущество	2 408,6	13,5

<sup>1</sup> Доклад Главы МО «Баргузинский район» «О достигнутых значениях показателей для оценки эффективности деятельности органов местного самоуправления за 2020 год и о планируемых значениях на 3-летний период». – URL: <https://egov-buryatia.ru/barguzin/devyatelnost/otdel-ekonomiki/otsenka-effektivnosti-devyatelnosti-organov-mestnogo-samoupravleniya/Доклад%20за%202020%20год.pdf>

Наименование доходов	Тыс. руб.	%
аренда помещений и земельных участков	1 216,7	6,8
доходы от уплаты акцизов на нефтепродукты	2 052,5	11,1
безвозмездные поступления от других бюджетов бюджетной системы	11 929,0	40,1
<b>Расходы</b>	<b>30 930,2</b>	<b>100</b>
общегосударственные расходы	11 722,20	37,9
расходы на благоустройство и ЖКХ	1 969,7	6,4
расходы на культуру	14 007,80	45,3
расходы на содержание дорог и градостроительную деятельность	1 902,4	4,3
другие расходы	1 328,10	6,2

Пос. Усть-Баргузин расположен на левом берегу реки Баргузин, при её впадении в Баргузинский залив озера Байкал, в 50 километрах к юго-западу от районного центра – села Баргузин, в 264 км от г. Улан-Удэ.

*Село Максимиха* входит в состав городского поселения «Поселок Усть-Баргузин» Баргузинского района, расположено в 232 км от г. Улан-Удэ, в 83 км от с. Баргузин, вдоль автомобильной дороги регионального значения. Из объектов социальной инфраструктуры в Максимихе имеется начальная школа, детский сад и ФАП.

Из объектов инженерной инфраструктуры следует отметить запуск очистных сооружений мощностью 150 кубометров в сутки в декабре 2020 г., которые проходят три стадии очистки: механическую, биологическую и фильтрование. На выходе сточные воды очищаются на 95% и сбрасываются на поля фильтрации.

Электроэнергией населенные пункты Баргузинского района обеспечиваются централизованно от бурятской энергосистемы по ВЛ 110 кВ Татаурово – Усть-Баргузин и далее по ВЛ 35 кВ Усть-Баргузин – Могойто (145 км) с ответвлениями ВЛ 10 кВ Усть-Баргузин – Максимиха (с. Максимиха) и ВЛ 10 кВ Адамово – Гусиха.

**Кабанский район** вытянут вдоль юго-восточного побережья озера Байкал на 260 км от реки Снежной на юге, где граничит со Слюдянским районом Иркутской области и Закаменским районом Бурятии, до Бакланьего мыса на севере, где примыкает к Прибайкальскому району Бурятии. Общая площадь Кабанского района составляет 13 470 кв. км (3,8% от общей территории Республики Бурятия). Административным центром района является село Кабанск, который находится в 113 км от г. Улан-Удэ. 62 населенных пункта представляют 19 сельских и городских поселений Кабанского района. Число административных единиц: 1 город районного подчинения (г. Бабушкин), 3 рабочих поселка (п. Селенгинск, п. Каменск, п. Танхой), 58 сельских населенных пунктов.

По состоянию на 01.01.2022 население района составляло 55 013 человек (5,6% населения Республики Бурятия).

Кабанский район производит 5,1% промышленной продукции республики. В целом объём отгрузки промышленной продукции района в 2020 г. составил 8,1 млрд. рублей<sup>2</sup>. В структуре продукции промышленного производства основную долю – 95,8% – занимает производство и распределение электроэнергии, тепла; 2,4% – обрабатывающие производства, 1,8% – водоснабжение; водоотведение, организация сбора и утилизация отходов, деятельность по ликвидации загрязнений. Ведущими предприятиями района являются ОАО «Селенгинский ЦКК», ООО «Тимлюйский цементный завод» и ООО «Тимлюйский завод», ООО «Тимлюйский шифер», ПК «Промтехнология», ООО «Селенгинский завод ЖБИ».

Продукция сельского хозяйства Кабанского района составила 5,6% от республиканской продукции.

<sup>2</sup> Отчет о деятельности Главы-Руководителя Администрации МО «Кабанский район» и деятельности Администрации МО «Кабанский район» за 2020 год и задачах на 2021 год. – URL: <http://kabansk.org/region/economy/otchet.php>

По состоянию на 1 января 2022 г. на территории Кабанского района зарегистрирован 1 121 субъект малого предпринимательства. Структуру субъектов малого и среднего бизнеса по видам экономической деятельности в 2021 г. составляли: 41,2% - торговля розничная и оптовая; 11,5% - транспортные услуги; 7,2% - строительство и ремонтно-монтажные работы; 7,5% - сельское хозяйство; 5,8% - производство и переработка; 5,4% - бытовые услуги; 4,0% - общественное питание; 3,3% - недвижимость; 2,4% - лесозаготовки; 0,9% - услуги по временному размещению; 10,8% - прочие услуги и виды деятельности.

Таблица 3 - Перечень населенных пунктов Кабанского района, подверженных возможному затоплению и подтоплению паводковыми водами

№ п/п	Наименование муниципального образования/населенного пункта	Площадь, км <sup>2</sup>	Протяженность береговой линии оз. Байкал в границах населенного пункта, км	Численность населения, чел., на 1.01.2021 г.	Количество жителей, проживающих в зоне НВВ, чел.
	<b>МО ГП «Выдринское»</b>				
1	Выдрино	1245,51	5,6	3940	72
	<b>МО СП «Танхойское»</b>				
2	Танхой	2759,21	6,2	841	203
3	Мишиха		4,6	55	16
	<b>МО СП «Клюевское»</b>				
4	Клюевка	656,92	5,7	1117	170
	<b>МО СП «Бабушкинское»</b>				
5	Бабушкин (сам город – 9 км <sup>2</sup> )	1718,57	9	4385	980
6	Мантуриха		3,2	79	9
7	Сухой Ручей		0,1	291	9
8	Боярский		5,4	160	18
9	Култушная		0,2		5
	<b>МО СП «Большереченское»</b>				
10	Большая Речка	773,39	7	443	430
11	Байкальский Прибой		0,1	101	118
	<b>МО СП «Посольское»</b>				
12	Посольское	458,80	7,2	696	130
13	Исток		6,2	236	147
	<b>МО СП «Корсаковское»</b>				
14	Корсаково	394,04	6,2	546	593
	<b>МО СП «Байкало-Кударинское»</b>				
15	Кудара	222,86	8	1939	1703
	<b>МО СП «Ранжуровское»</b>				
16	Степной Дворец	453,86	6,1	323	60
	<b>МО СП «Оймурское»</b>				
17	Дубинино	800,48	7,2	302	161
18	Оймур		11,6	1338	280
19	Дулан		5,6	143	21
	<b>МО СП «Сухинское»</b>				
20	Энхэлук	1804,34	10,9	167	18
21	Сухая		7,6	556	80
22	Заречье		7,6	346	100

Источник: Федеральная служба государственной статистики.



В соответствии с Постановлением администрации МО «Кабанский район» Республики Бурятия №1227 от 15.09.2021 г., в случае нанесения экономического ущерба от затопления определяется сумма компенсации населению, согласно которому:

- размер разовой материальной помощи составляет 5 000 руб. на одного заявителя;
- материальная помощь семьям, чьи жилые дома пострадали от паводка (оказались подтоплены) осуществляется в виде единовременной выплаты в размере 5 000 руб. на 1 семью;
- материальная помощь гражданам, полностью утратившим урожай картофеля и (или) овощей вследствие гибели от паводка (подтопления) на земельном участке в стоимостном выражении составляет 2 265 руб./чел.

МО СП «Большереченское» включает в себя следующие населенные пункты: пос. станции Посольская (административный центр), с. Большая Речка, остановочный пункт (о.п.) Байкальский Прибой.

По землям МО СП «Большереченское» проходят автомобильная дорога федерального значения М-55 «Байкал», автодорога регионального значения - подъезд от федеральной автодороги «Байкал» к с. Посольское. Связь между селами поселения осуществляется по автомобильным дорогам федерального и регионального значения и по дорогам местного значения.

На территории сельского поселения осуществляют деятельность 51 предприятие: образовательное учреждение общего образования, учреждение дошкольного образования, 3 учреждения культуры, 2 ФАП, отделение связи, торговые объекты, объекты общественного питания и другие объекты социальной инфраструктуры, социальное учреждение (дом-интернат для престарелых и инвалидов), рыбоперерабатывающий завод, туристические базы, автозаправочная станция.

Остановочный пункт Байкальский прибой расположен в 143 км от г. Улан-Удэ. В восточной части населенного пункта находится остановочный пункт ВСЖД Байкальский Прибой на Транссибирской магистрали. В 2 км к юго-востоку от посёлка — выезд на федеральную автомагистраль Р258 «Байкал» (М55). Структура доходов и расходов МО СП «Большереченское» в 2021 г. представлена в таблице 4.

Таблица 4 – Структура доходов и расходов МО СП «Большереченское» в 2021 г.

Наименование	Тыс. руб.	%
<b>Доходы</b>	6093,5	100
налоговые и неналоговые доходы	1980,4	32,5
НДФЛ	355,4	5,8
единый сельскохозяйственный налог	1,6	0,1
налог на имущество физических лиц	288,6	4,7
земельный налог	902,2	14,8
доходы от аренды земельных участков и имущества	326,6	5,4
платные услуги	83,6	1,4
прочие доходы от компенсации затрат	25,1	0,4
поступления из бюджетов вышестоящих уровней	4110,3	67,5
<b>Расходы</b>	6019,64	100
общегосударственные вопросы	4173,43	69,3
национальная оборона	141,3	2,3
национальная безопасность	30	0,5
национальная экономика	1046,8	17,4
жилищно-коммунальное хозяйство	262,4	4,4
культура и кинематография	182,71	3
социальная политика	180	3
физическая культура и спорт	3	0,05

В структуре доходов МО СП «Большереченское» наибольший удельный вес занимали доходы из вышестоящих бюджетов (67,5%), земельный налог (14,8%), налог на

доходы физических лиц (5,8%). В структуре расходов наибольший удельный вес принадлежал общегосударственным расходам (69,3%), расходам на национальную экономику (17,4%).

В структуре землепользования наибольшая площадь приходится на земли лесного фонда (58,7%), земли водного фонда (25,3%), земли сельскохозяйственного назначения (12,9%).

*МО СП «Корсаковское».* На территории поселения расположен 1 населенный пункт с. Корсаково. Сельское поселение «Корсаковское» расположено у дельты реки Селенга, в 110 км от г. Улан-Удэ. Расстояние до райцентра с. Кабанск составляет 60 км, до железнодорожной станции Селенга – 35 км. На территории поселения расположен государственный природный заказник федерального значения «Кабанский», занимающий среднюю часть дельты р.Селенги.

На 01.01.2022 г. численность населения, зарегистрированного в сельском поселении, составила 553 чел. (230 домовладений).

В поселении находятся средняя школа (49 учащихся), детский сад (21 ребенок), 2 продовольственных магазина, ФАП, СДК, библиотека, музей, 3 фермерских хозяйства. В поселении зарегистрировано 230 домовладений. На 01.01.2022 г. численность населения, зарегистрированного в сельском поселении, составила 553 чел. Структура доходов и расходов МО СП «Корсаковское» в 2021 г. представлена в таблице 5.

Таблица 5 – Структура доходов и расходов МО СП «Корсаковское» в 2021 г.

Наименование доходов	Тыс. руб.	%
Доходы	7302,6	100
налоговые и неналоговые доходы	567,0	7,8
земельный налог	356,9	4,9
налог на имущество	91,3	1,3
самообложение	65,1	0,9
безвозмездные поступления от других бюджетов бюджетной системы	6943,8	95,1
Расходы	7510,8	100

Общая площадь земель поселения в административных границах составляет 48 276,9 га. Наибольший удельный вес в структуре землепользования приходится на земли водного фонда (60,2%).

Сельскохозяйственным производством в отчетном периоде занимались 3 крестьянско-фермерских хозяйства. Основными видами продукции, производимыми в сельском хозяйстве, являются мясо, молоко.

*МО СП «Оймурское».* В состав сельского поселения «Оймурское» входят с. Оймур (административный центр), с. Инкино, с. Дубинино, у. Дулан. По территории поселения проходит автодорога регионального значения Шергино - Оймур – Заречье. МО СП «Оймурское» расположено на правом берегу реки Селенга, в 70 км от районного центра пос. Кабанск и в 150 км от г. Улан-Удэ.

На 01.01.2022 г. численность населения составила 1 984 чел. Экономику МО СП «Оймурское» представляют 10 организаций малого и среднего (организации торговли и лесопереработки), 19 индивидуальных предпринимателей, 1 020 ЛПХ. 20 человек в зимний период работают в СПК «Рыболовецкая артель «Кабанский рыбозавод». В МО СП «Оймурское» функционируют 3 фельдшерско-акушерских пункта, врачебная амбулатория. На территории поселения осуществляют деятельность детский сад «Ладушки», средняя общеобразовательная школа, 2 клуба, дом культуры, библиотека. В поселении организовано 6 территориально-общественных самоуправлений. В таблице 6 представлены размеры и основные статьи доходов и расходов сельского поселения «Оймурское».

Таблица 6 – Структура доходов и расходов МО СП «Оймурское» в 2021 г.

Наименование доходов	Тыс. руб.	%
Доходы	7527,16	100
налоговые и неналоговые доходы	2172	29
земельный налог	1613	21,4
налог на имущество	376	5
самообложение	183	2,4
безвозмездные поступления от других бюджетов бюджетной системы	5344,3	71
Расходы	7616	100
общегосударственные расходы	3579,5	47
расходы на благоустройство и ЖКХ	1447	19
расходы на культуру	990	13
расходы на содержание дорог и градостроительную деятельность	1142,4	15

В 2021 г. наибольший удельный вес в структуре доходов занимали безвозмездные поступления из бюджетов вышестоящих уровней (71%). В структуре расходов 47% приходилось на общегосударственные расходы, 19 % на благоустройство и ЖКХ.

В структуре землепользования МО СП «Оймурское» наибольший удельный вес занимают земли водного фонда (65,4%). 13,8% общих земель поселения занимают земли сельскохозяйственного назначения, используемые под пастбища и сенокосы местным населением.

МО СП «Посольское» включает в свой состав с. Посольское (административный центр), с. Исток. Посольское находится в 147 км от Улан-Удэ и в 45 км от с. Кабанск. Через село проходит автомобильная дорога регионального значения. Восточно-Сибирская железная дорога находится на расстоянии 12 км, ближайшая железнодорожная станция расположена в 25 км.

Численность населения с. Посольск (на 01.01.2022 г.) составила 740 чел., с. Исток 220 чел. В МО СП «Посольское» находятся школа, детский сад, ФАП, отделение Почты России, Посольский Спасо-Преображенский мужской монастырь, клуб, 7 магазинов (в т.ч. 1 в с. Исток), сельскохозяйственный производственный кооператив «Рыболовецкая артель «Кабанский рыбозавод». В таблице 7 представлена структура доходов и расходов МО СП «Посольское» в 2021 г.

Таблица 7 – Структура доходов и расходов МО СП «Посольское» в 2021 г.

Наименование доходов	Тыс. руб.	%
Доходы	7660,1	100
налоговые и неналоговые доходы	1180,6	15,3
налог на доходы физических лиц	113,5	1,5
земельный налог	460,3	6,0
налог на имущество	332,9	4,3
единый сельскохозяйственный налог	9,0	0,1
самообложение	13,0	0,2
аренда помещений и земельных участков	103,3	1,3
прочие доходы	148,6	1,9
безвозмездные поступления от других бюджетов бюджетной системы	6479,6	84,6
Расходы	7600,8	100
общегосударственные вопросы	3176,3	41,8
национальная оборона	141,3	1,9
национальная безопасность и правоохранительная деятельность	30,0	0,4
национальная экономика	644,5	8,5
жилищно-коммунальное хозяйство	344,4	4,5
культура и кинематография	3050,5	40,1
социальная политика	73,8	1,0
физическая культура и спорт	140,0	1,8

В структуре доходов МО СП «Посольское» наибольший удельный вес занимают безвозмездные поступления из вышестоящих бюджетов (84,6%). Среди собственных налоговых и неналоговых доходов наибольшее значение имеют земельный налог (6%), налог на имущество (4,3%). В структуре расходов в 2021 г. общегосударственные расходы занимали 41,8%, культура и кинематография - 40,1%.

В структуре использования земельных ресурсов наибольший удельный вес занимают земли водного фонда (68,9%).

МО СП «Ранжуровское» расположено в долине вдоль юго-восточного побережья озера Байкал. Дельта реки Селенга, вдаваясь в акваторию Байкала более чем на 30 км, образует систему проток и островов. Долина изрезана большим количеством речек и ручьев. Общая площадь в границах поселения составляет 44 016 га. Длина прибрежной зоны озера Байкал 3 км. Ранжурово находится в 133 км от г. Улан-Удэ. Региональный участок Транссибирской железной дороги находится в 38 км от поселения.

В состав сельского поселения входят с. Ранжурово (административный центр), с. Степной Дворец, с. Истомино. Общее количество домовладений составляет 603 двора. На 01.01.2022 численность населения составляла 1172 человека.

В сельском поселении находится 3 ФАПа, СПК «Ранжуровский», Степнодворецкое лесничество, 7 магазинов, школа, международный эколого-образовательный центр «Истомино», в зимний период работают рыбацкие бригады. В МО СП «Ранжуровское» развивается территориальное общественное самоуправление. По состоянию на 01.01.2021 действовало 7 организаций территориально-общественного самоуправления. Структура доходов и расходов МО СП «Ранжуровское» в 2021 г. представлена в таблице 8.

Таблица 8 – Структура доходов и расходов МО СП «Ранжуровское» в 2021 г.

Наименование доходов	Тыс. руб.	%
Доходы	6919,5	100
налоговые и неналоговые доходы	1104,8	16
самообложение	408,4	5,9
безвозмездные поступления от других бюджетов бюджетной системы	5814,7	84
Расходы	6911,2	100
общегосударственные расходы	4925,9	71,3
расходы на благоустройство и ЖКХ	845,9	12,2
расходы на культуру	524,6	7,6
расходы на содержание дорог и градостроительную деятельность	614,8	8,9

В 2021 г. структуре доходов МО СП «Ранжуровское» наибольший удельный вес занимали безвозмездные поступления из вышестоящих бюджетов (84%), среди собственных доходов – доходы от самообложения (5,9%). Общегосударственные расходы (71,3%) и расходы на благоустройство и ЖКХ (12,2%) имели наибольшие значения в структуре расходов.

В структуре землепользования наибольший удельный вес занимают земли водного фонда (74,5%).

МО СП «Байкало-Кударинское». В состав сельского поселения входят с. Кудара (административный центр), с. Шерашово. Расстояние от с. Кудара до г. Улан – Удэ составляет 110 км, до районного центра с. Кабанск - 75 км. В 2021 г. численность населения МО СП «Кударинское» составила 1 936 человека.

На территории поселения расположены: средняя общеобразовательная школа (306 чел.), детский сад «Аленка» (91 чел.), Байкало-Кударинский и Шерашовский филиалы Кабанского дома культуры, дом детского творчества, библиотека, участковая больница (стационар на 15 койко-мест), поликлиника (130 посещений/смена), аптека, аптечный пункт, отделение Почты России, телефонная станция на 800 номеров, филиал сбербанка,

автозаправочная станция, ПЧ-26, Байкало-Кударинский участок Кабанского РЭС, ветучасток Кабанской ветеринарной станции по борьбе с болезнями, Байкало-Кударинское участковое лесничество. В сельском поселении работает 18 магазинов, хлебопекарня, др. предприятия. На территории поселения функционирует 9 КФХ (5 - животноводство, 2 – растениеводство, 2 - переработка продукции), 358 ЛПХ. Количество поголовья составляет: КРС-1000, овцы-68, коз-38, лошади-202, свиньи-31, птица- 1001. Структура доходов и расходов МО СП «Байкало-Кударинское» в 2021 г. представлена в таблице 9.

Таблица 9 – Структура доходов и расходов МО СП «Байкало-Кударинское» в 2021 г.

Наименование доходов	Тыс. руб.	%
Доходы	6 924	100
Налоговые и неналоговые доходы	1923,3	27,8
НДФЛ	216,6	3,1
единый сельскохозяйственный налог	2,2	0,03
земельный налог	1104	15,9
налог на имущество	297,1	4,3
аренда помещений и земельных участков	203,4	2,9
самообложение	100	1,4
Безвозмездные поступления от других бюджетов бюджетной системы	5000,7	72,2
Расходы	5797,1	100
общегосударственные расходы	3891,3	67,1
расходы на благоустройство и ЖКХ	844	14,6
расходы на культуру	599,4	10,3
расходы на образование	6,5	0,1
расходы на содержание дорог и градостроительную деятельность	1340,7	23,1

В структуре доходов МО СП «Байкало-Кударинское» в 2021 г. наибольший удельный вес занимали безвозмездные поступления из вышестоящих бюджетов – 72,2%. Среди налоговых и неналоговых доходов земельный налог составлял 15,9%, налог на имущество – 4,3%, НДФЛ – 3,1%. В структуре расходов поселения наибольшая сумма расходов приходилась на общегосударственные расходы – 67,1%, расходы на содержание дорог и градостроительную деятельность – 23,1%, расходы на благоустройство и ЖКХ – 14,6%.

**Прибайкальский район** протянулся вдоль центральной части восточного побережья оз. Байкал. С запада омывается оз. Байкал, с севера граничит с Баргузинским районом, с северо - востока - Баунтовским районом, с востока - Хоринским районом, с юго - востока - Заиграевским районом, с юга - Иволгинским районом, с юго-запада с Кабанским районом. Протяженность береговой линии в районе составляет 124 км.

Общая площадь Прибайкальского района составляет 15 472 км<sup>2</sup>. В районе 10 административных муниципальных образований, 38 сел. Районный центр - село Турунтаево. Прибайкальский район производит 0,4% промышленной продукции республики. Объем отгруженной промышленной продукции района в 2020 г. составил 3045,8 млн. рублей<sup>3</sup>. В структуре продукции промышленного производства основную долю – 93,2% – занимают обрабатывающие производства, 3,5% – производство и распределение электроэнергии, 3,3% – добыча полезных ископаемых. Более 92% отгруженной продукции промышленного производства составляет продукция лесопромышленных предприятий, крупнейшим из которых является ЗАО «Байкальская Лесная Компания».

<sup>3</sup> Отчет о социально-экономическом развитии МО Прибайкальский район. – URL: [http://pribajkal.ru/economy/ekonomich\\_pokazateli/Отчет%20о%20социально-экономическом%20развитии%20МО%20Прибайкальский%20район%20за%202020%20год.xls](http://pribajkal.ru/economy/ekonomich_pokazateli/Отчет%20о%20социально-экономическом%20развитии%20МО%20Прибайкальский%20район%20за%202020%20год.xls)

Таблица 10 - Общая характеристика населенных пунктов Прибайкальского района, подверженных негативному воздействию вод

Населенный пункт	Площадь, км <sup>2</sup>	Удаленность от оз. Байкал, км	Протяженность береговой линии оз. Байкал в границах населенного пункта, км	Численность населения, чел.	Количество жителей, проживающих в зоне негативного воздействия вод, чел.
Турка	6908,00	0,01	4,8	1455	58
Горячинск		0,01	5	924	86
Гремячинск	3249,26	0,06	6,5	819	106

Источник: Федеральная служба государственной статистики.

*МО СП «Туркинское»* расположено на восточном берегу озера Байкал. Расстояние до столицы республики г. Улан-Удэ – 169 км, до райцентра с. Турунтаево – 112 км, до железнодорожной станции Татаурово – 130 км. Территория поселения находится полностью на землях Байкальского лесничества.

В состав сельского поселения входят следующие населенные пункты – с. Турка, с. Горячинск, с. Золотой Ключ и с. Соболиха. Общая численность населения МО СП «Туркинское» составляла 2 725 человек.

На территории сельского поселения имеются Туркинская, Горячинская средняя школа, Золотоключевская начальная школа; функционируют 2 детских ясли-сада («Родничок» с. Горячинск, «Теремок» с. Турка). В селе Турка находится участковая больница, в селах Соболиха, Золотой Ключ, Горячинск работают фельдшерские пункты. В поселении имеются отделения почтовой связи, отделения сбербанка, аптеки.

*С. Турка* расположено на восточном берегу Байкала в устье реки Турки, в 111 км к северо-востоку от районного центра, села Турунтаево, в 169 км от города Улан-Удэ, на региональной автодороге Р438 «Баргузинский тракт». Численность населения Турки составляла 1 455 человек.

ОЭЗ туристско-рекреационного типа «Байкальская гавань» создана постановлением правительства РФ в 2007 году в Прибайкальском районе Бурятии, в 2010 году введена первая очередь инфраструктуры. Турзона занимает более 3,5 тыс. га на левом побережье Байкала.

*С. Горячинск* расположено на берегу озера Байкал, основная часть села находится в километре от побережья по северной стороне Баргузинского тракта в 175 км к северо-востоку от Улан-Удэ и в 7 км от центра сельского поселения – села Турка.

Курорт «Горячинск» круглогодичного действия - один из старейших курортов Бурятии, в 2020 г. курорту исполнилось 200 лет. Курорт одновременно принимает до 400 человек. Основным природным лечебным фактором являются слабоминерализованная термальная азотно-кремнистая вода, которая используется для ванн, лечебных душей, а также для питьевого лечения больных с патологией пищеварительного тракта, грязелечение слабосульфидными лечебными сапропелями, добываемыми из реликтового озера Бормашево. Открыта клиника восстановительного лечения ГУЗ «Центр восточной медицины Министерства здравоохранения Республики Бурятия на 25 рабочих мест.

*Село Гремячинск* расположено в 145 км от г. Улан-Удэ, до райцентра с. Турунтаево – 88 км, до железнодорожной станции Татаурово - 106 км. Автодорожная сеть Прибайкальского района состоит из дорог федерального, республиканского, местного значений, общей протяженностью 348 км. Основной транспортной артерией является автомобильная дорога федерального значения «Байкал», с твердым асфальтобетонным покрытием, проходящая по югу Прибайкальского района.

Село Гремячинск входит в состав сельского поселения «Гремячинское» Прибайкальского района, которое объединяет также 4 населенных пункта: с. Котокель, с. Черемушка, с. Ярцы, с. Исток.

Сельское поселение «Гремячинское» располагается полностью в Центральной

экологической зоне Байкальской природной территории. Территория поселения находится на землях Байкальского, Прибайкальского и Кикинского лесничеств.

По данным администрации сельского поселения «Гремячинское» на 01.01.2021 численность населения сельского поселения «Гремячинское» составила 1 418 человек (табл. 11). В с. Гремячинск проживает 962 человека, количество хозяйств составляет 563 (табл. 12).

Таблица 11 - Состав сельского поселения «Гремячинское» в 2020 г.

№ п/п	Населенный пункт	Всего хозяйств	Всего населения	Мужчин	Женщин	Зарегистрировано
1	Гремячинск	563	962	474	488	910
2	Черемушки	47	108	54	54	103
3	Котокель	62	171	91	80	164
4	Исток	76	182	89	93	161
5	Ярцы	40	86	33	53	85
	ИТОГО:	788	1509	741	768	1423

Таблица 12 - Общая характеристика с. Гремячинск

Населенный пункт	Удаленность от оз. Байкал, км	Численность населения, чел.	Источники водоснабжения и водоотведения
с. Гремячинск	0,06	962	3 водозаборных сооружения, очистных сооружений - нет

Уменьшение численности населения связано со смертностью и миграцией населения. За первое полугодие 2021 г. умерло – 29 человек, что в 2,5 раза больше показателя за 12 месяцев 2020 г. (12 человек). Отток населения, в первую очередь, происходит по причине отсутствия земельных участков либо выделения земель для строительства в болотистой местности. К основным проблемам демографического развития также относят отсутствие рабочих мест по специальности, жилья для специалистов, низкая заработная плата.

Потребители Прибайкальского района обеспечиваются электроэнергией централизованно от бурятской энергосистемы по ВЛ 110 кВ Татаурово – Турка, ВЛ 35 кВ Турка – Горячинск и ВЛ 10 кВ Котокель – Гремячинск (с. Гремячинск).

В структуре налоговых и неналоговых доходов местного бюджета МО СП «Гремячинское» в 2020 г. наибольший удельный вес составляли безвозмездные поступления из вышестоящих бюджетов (79,47%) (табл. 13). Собственные доходы поселения в 2020 г. составляли 20,53%.

Таблица 13 - Налоговые и неналоговые доходы местного бюджета СП «Гремячинское» Прибайкальского района Республики Бурятия (руб.)

Наименование показателя	2019 г.		2020 г.		Темп роста (снижения), %
	руб.	%	руб.	%	
Налог на доходы физических лиц	215290,42	2,46	234379,04	2,60	108,9
Земельный налог	1334644,10	15,26	1201873,49	13,35	90,1
Налог на имущество физических лиц	336643,53	3,85	411820,88	4,57	122,33
Итого: налоговые доходы	1886578,75	21,57	1848073,41	20,53	98,0
Безвозмездные поступления	6859523,29	78,43	7155781,30	79,47	104,3
Всего доходов	8746255,04	100,00	9003854,71	100,00	102,9

В структуре расходов МО СП «Гремячинское» наибольший удельный вес в 2020 г. занимали общегосударственные расходы (47,2%), культура (32,5%), ЖКХ (13,3%).

Жилой фонд сельского поселения представляет, в основном, многоквартирные неблагоустроенные частные деревянные жилые дома, значительная часть которых построена в 1950-е годы. Новые дома построены, главным образом, иногородними лицами для дач и гостевых домов.

В декабре 2008 г. были сооружены водозаборные скважины для водоснабжения населения в селах: Котокель, Черемушки, Исток. Пробы воды по микробиологическим показателям соответствуют требованиям СанПин 2.1.4.1175-02 «Гигиенические требования к качеству воды нецентрализованного водоснабжения».

Организацией сбора и вывоза мусора с территории поселения занимается ООО «Эко-Альянс». По территории села Гремячинск проходит автомобильная магистраль республиканского значения Улан-Удэ – Турунтаево – Баргузин – Курумкан.

Протяженность муниципальных внутрипоселковых автодорог составляет 11,7 км.

Водоснабжение села Гремячинск является децентрализованным, осуществляется от шахтных колодцев: общественных и индивидуальных. В 2001 г. в Гремячинске была введена в эксплуатацию скважина глубиной 60 м., в которой установлен эксплуатационный насос марки ЭЦВ 5-63-80. Производительность скважины – 8 м<sup>3</sup>/час. Согласно протоколам исследования, пробы воды из скважины показали, что в санитарном отношении вода чистая, но не соответствует требованиям, предъявляемым к питьевой воде из-за повышенного содержания железа (1,88 мг/дм<sup>3</sup> при ПДК-0,3 мг/дм<sup>3</sup>).

Основные инфраструктурные объекты с. Гремячинск: Гремячинская общеобразовательная средняя школа, детский сад «Березка», фельдшерско-акушерский пункт, библиотека, дом культуры, почтовое отделение, территориальное подразделение государственной инспекции по маломерным судам МЧС России по Республике Бурятия, подразделение Восьмого Прибайкальского отряда государственной противопожарной службы.

В 2020 г. в Гремячинске был построен новый ФАП. Детский сад, введённый в эксплуатацию в 1992 г., рассчитан на 35 детей. Общеобразовательная средняя школа на 150 учеников принимает детей не только Гремячинска, но и других населённых пунктов сельского поселения.

Около 35% экономически активного населения заняты в туристическом бизнесе. На территории Гремячинского поселения находится свыше 30 туристических баз и домов отдыха различных ведомств, многие из них имеют статус круглогодичных.

Военная база отдыха «Байкал» Минобороны РФ принимает военнослужащих и членов их семей круглый год. Программа пребывания включает активные виды отдыха (пешие маршруты, сплавы по рекам с маршрутом повышенной сложности), предусмотрена спортивная и культурная программа. Количество работающих на военной базе отдыха «Байкал» составляет 69 человек (преимущественно жители сел Гремячинского сельского поселения).

**Северо-Байкальский район** приравнен к районам Крайнего Севера, его площадь составляет 53 991 км<sup>2</sup>. Расположен на севере Бурятии, с трёх сторон охватывая северную часть озера Байкал. На западе и севере район по водоразделу Байкальского хребта и Северо-Байкальскому нагорью граничит с Иркутской областью; на востоке, по поперечным хребтам, связывающим Северо-Муйский и Южно-Муйский хребты — с Муйским районом и небольшим участком Баунтовского района; на юго-востоке, большей частью по водоразделу Баргузинского хребта, проходит граница с Курумканским районом; на крайнем юге небольшим участком примыкает Баргузинский район.

Протяженность береговой линии Байкала на территории Северо-Байкальского района составляет 365 км. По лесному районированию леса Северо-Байкальского лесничества относятся к Байкальскому горному лесному району Южно-Сибирской горной зоны. Северная часть Северо-Байкальского лесничества относится к Восточно-Сибирскому таежному мерзлотному району таежной зоны.



В силу физико-географического положения населенные пункты Северо-Байкальского района расположены в основном на побережье оз. Байкал и в долинах рек байкальского типа, в большинстве населенных пунктов проявляется явление морозного пучения из-за высокого уровня подземных вод, что отрицательно сказывается на объектах инфраструктуры. Кроме того, весенние паводки могут нарушить дамбы и другие гидротехнические сооружения. Для водопользования в Северобайкальском районе используются подземные источники.

На территории Северо-Байкальского района расположены особо охраняемые природные территории: Фролихинский заказник федерального значения, Верхне-Ангарский заказник регионального значения.

Северобайкальский район производит 0,2% промышленной продукции Республики Бурятия. В структуре продукции промышленного производства района основную долю составляют производства по добыче полезных ископаемых, в том числе добыча россыпного золота. В настоящее время крупнейшим предприятием, занимающимся добычей россыпного золота в районе, является ООО «Артель старателей «Сининда-1». Перспективные участки сосредоточены на севере района, в основном за пределами центральной зоны озера Байкал. Второй по значимости является лесодобывающая и лесоперерабатывающая отрасли. В районе развито производство пищевой продукции и напитков, выпускаются рыбопродукция, колбасные изделия и мясные полуфабрикаты, безалкогольные напитки, хлеб и хлебобулочные изделия.

Административным центром Северо-Байкальского района является поселок Нижнеангарск. Через Нижнеангарск осуществляется железнодорожное сообщение (участок БАМ), воздушное сообщение осуществляется с городами Улан – Удэ, Иркутск, Красноярск и пос. Таксимо. Основные социальные объекты: 2 детских дошкольных учреждения, средняя школа, детский дом творчества, районная больница, библиотека, центр досуга, историко-краеведческий музей, информационно-методический центр культуры, детская школа искусств.

*Село Байкальское* входит в МО СП «Байкальское эвенкийское». Численность населения составляет 708 чел., в том числе эвенкийского населения, относящегося к коренным малочисленным народам Севера, - 95 чел. поголовье сельскохозяйственных животных - 417 усл. гол. Объекты социальной инфраструктуры: школа, детский сад, клуб. Основным видом деятельности является сельское хозяйство, которое представлено личными подсобными хозяйствами населения.

На территории исследования проживают коренные малочисленные народы Севера (КМНС), эвенки, территориями компактного проживания которых являются ГП «п. Нижнеангарск», СП «Холодное эвенкийское», СП «Байкальское эвенкийское», СП «Уоянское эвенкийское», СП «Куморское эвенкийское». Численность эвенкийского населения составляет около 1000 чел. В целях сохранения и развития традиционной хозяйственной деятельности, промыслов и культуры формируются общины, объединяемые по кровнородственному или территориально-соседскому принципам. На территории Северо-Байкальского района зарегистрированы 18 семейно-родовых и территориально-соседских общин, численность которых составляет более 200 эвенков, а также Северобайкальская Ассоциация КМНС, численность которой составляет 728 эвенков. Основными видами деятельности общин является рыболовство, охота и оленеводство.

Коренным малочисленным народам Севера в целях осуществления традиционной хозяйственной деятельности региональные власти ежегодно выделяют квоты на вылов (добычу) водных биологических ресурсов. Квоты на вылов распределяются по 14 семейно-родовым общинам Северо-Байкальского района. В целях осуществления традиционной хозяйственной деятельности региональные власти ежегодно выделяют квоты эвенкам на вылов водных биологических ресурсов. Квоты на вылов распределяются между 14 семейно-родовыми общинами Северо-Байкальского района и Северобайкальской Ассоциацией КМНС. На каждого представителя Ассоциации КМНС Северо-Байкальского

района разрешен вылов рыбы на удочку не более 14 кг омуля, 1,5 кг сига, 1 кг хариуса, 10 кг щуки, 13,5 налима, 6 кг язя и другой рыбы на 1 члена семьи в год. Эвенками отмечается нехватка рыболовных акваторий для вылова. Основные акватории для вылова водных биоресурсов закреплены за Нижнеангарским рыбозаводом.

Город Северобайкальск представляет собой город с развитой производственной, транспортной и социальной инфраструктурой, является крупным транспортным узлом, связывающим северные районы Бурятии с Иркутской областью. Основу экономики города составляют обособленные подразделения ОАО «РЖД», прочие транспортно-логистические компании, промышленные предприятия. Объем производства промышленной продукции г. Северобайкальск в 2020 г. составил 1 137,32 млн. руб. или 0,6% промышленной продукции Республики Бурятия<sup>4</sup>. На долю производства и распределения электроэнергии, газа и воды приходится 81% от общего объема, доля производства пищевых продуктов – 12 %, промышленности строительных материалов – 3%, обработки древесины и производства изделий из дерева – 0,7 %<sup>6</sup>.

В структуре доходной части бюджета в 2021 г. соотношение безвозмездных поступлений из вышестоящего бюджета и собственных налоговых и неналоговых доходов составляло 74/26 (табл. 14, 15). Удельный вес налога на прибыль составляла 15,8%, доходов от использования имущества, находящегося в государственной и муниципальной собственности, - 3,5%. В структуре расходной части бюджета г. Северобайкальск наибольший удельный вес занимали расходы на образование (57,4%), общегосударственные вопросы (11,1%), социальную политику (6,3%) (табл. 16).

Таблица 14 – Структура доходной части бюджета г. Северобайкальск за 2021 г.

	Городские округа	Территория, кв. км	Численность постоянного населения, тыс. человек	Плотность населения на 1 кв. км, человек
г. Северобайкальск	1	110,5	23,2	209,6

Таблица 15 – Структура доходной части бюджета г. Северобайкальск за 2021 г.

Наименование доходов	Руб.	%
Доходы бюджета - всего	1 145 868 97,77	100,00
в том числе:		
Налоговые и неналоговые доходы	298 330 999,31	26,04
налоги на прибыль, доходы	180 442 751,87	15,75
налоги на товары (работы, услуги), реализуемые на территории Российской Федерации	2 702 143,48	0,24
налоги на совокупный доход	38 463 419,59	3,36
налоги на имущество	9 167 040,85	0,80
государственная пошлина	4 810 195,11	0,42
доходы от использования имущества, находящегося в государственной и муниципальной собственности	40 360 636,68	3,52
платежи при пользовании природными ресурсами	6 410 100,11	0,56
доходы от оказания платных услуг и компенсации затрат государства	4 127 447,12	0,36
доходы от продажи материальных и нематериальных активов	9 719 414,04	0,85
штрафы, санкции, возмещение ущерба	1 717 290,10	0,15
прочие неналоговые доходы	410 560,36	0,04
Безвозмездные поступления	847 537 398,46	73,96

<sup>4</sup> Итоги социально-экономических показателей развития муниципального образования «город Северобайкальск» за 2020 год <https://egov-buryatia.ru/gsevbk/deyatelnost-rezultaty-deyatelnosti/Итоги%20СЭР%20за%202020%20год.docx>

<sup>5</sup> Рассчитано по Районы Республики Бурятия. Статистический сборник/Бурятстат - Улан-Удэ, 2021. - 101 с.

<sup>6</sup> Итоги социально-экономических показателей развития муниципального образования «город Северобайкальск» за 2020 год <https://egov-buryatia.ru/gsevbk/deyatelnost-rezultaty-deyatelnosti/Итоги%20СЭР%20за%202020%20год.docx>

Таблица 16 – Структура расходной части бюджета г. Северобайкальск за 2021 г.

Наименование расходов	Руб.	%
Расходы бюджета - всего	1 139 144 518,51	100
в том числе:		
общегосударственные вопросы	125 958 900,29	11,1
национальная безопасность и правоохранительная деятельность	2 200 000,00	0,2
национальная экономика	47 463 375,15	4,2
охрана окружающей среды	10 080 405,80	0,9
образование	653 671 855,53	57,4
культура, кинематография	50 001 825,69	4,4
здравоохранение	1 422 520,00	0,1
социальная политика	71 342 370,10	6,3
физическая культура и спорт	5 301 359,26	0,5
средства массовой информации	4 138 981,99	0,4
обслуживание государственного (муниципального) долга	12 437,90	0,001
результат исполнения бюджета (дефицит/профицит)	9 148 516,71	0,8

Экономическое развитие прибрежных районов Республики Бурятия до введения регламентации хозяйственной деятельности в ЦЭЗ БПТ в основном базировалось на комплексном освоении природных ресурсов: рыболовстве и рыбопереработке; лесной, деревообрабатывающей, целлюлозно-бумажной промышленности, промышленности строительных материалов. Введение мер по регламентации обусловило изменение структуры экономики: увеличилась доля торговли, туризма и рекреационной деятельности, розлива минеральных вод, собирательства и охоты в прибрежной зоне. Возросла значимость видов деятельности, связанных с воспроизводством природных ресурсов: заповедные территории, лесовосстановление, рыбозаповедие.

Практически во всех муниципальных образованиях и поселениях в структуре налоговых и неналоговых доходов местных бюджетов наибольший удельный вес составляют безвозмездные поступления из вышестоящих бюджетов.

Водоснабжение городских поселений является централизованным, сельских - децентрализованным, осуществляется от шахтных общественных и индивидуальных колодцев.

На территории всех прибрежных муниципальных образований расположены особо охраняемые природные территории федерального и регионального значения.

Приложения 2.3.4 Сводные показатели площади затопления, подтопления, абразии с позиций использования территории

Приложения 2.3.4/1 Сводные показатели площади затопления с позиций использования территории по верхнему бьефу Иркутской области: озеро Байкал и Иркутское водохранилище



Приложения 2.3.4/2 Сводные показатели площади затопления с позиций использования территории по верхнему бьефу Иркутской области: озеро Байкал





Приложения 2.3.4/3 Сводные показатели площади затопления с позиций использования территории по верхнему бьефу Иркутской области: Иркутское водохранилище



Приложения 2.3.4/4 Сводные показатели площади абразии с позиций использования территории по верхнему бьефу Иркутской области: озеро Байкал и Иркутское водохранилище



Приложения 2.3.4/5 Сводные показатели площади абразии с позиций использования территории по верхнему бьефу Иркутской области: озеро Байкал



Приложения 2.3.4/6 Сводные показатели площади абразии с позиций использования территории по верхнему бьефу Иркутской области: Иркутское водохранилище





Приложение 2.3.4/7. Сводные показатели площади затопления по верхнему бьефу в Республике Бурятия с детализацией по типу использования территории



Приложение 2.3.4/8. Сводные показатели площади подтопления с позиций использования территории: верхний бьеф, Республика Бурятия



Приложение 2.3.4/9 Сводные показатели площади абразии по верхнему бьефу в Республике Бурятия



Приложения 2.3.5. Реестры населенных пунктов, предприятий и организаций, производственных, социальных и жилых объектов, объектов инфраструктуры, рекреации, сельского и лесного хозяйства на территории Республики Бурятия и Иркутской области, подверженных затоплению/ подтоплению/осушению/абразии

Приложение 2.3.5/1 Реестр населенных пунктов, предприятий и организаций, производственных, социальных и жилых объектов, объектов инфраструктуры, рекреации, сельского и лесного хозяйства на территории верхнего бьефа в Иркутской области, подверженных затоплению/абразии

Приложение 2.3.5/1.1 Реестр населенных пунктов, предприятий и организаций, производственных, социальных и жилых объектов, объектов инфраструктуры, рекреации, сельского и лесного хозяйства на территории верхнего бьефа в Иркутской области - (озеро Байкал), подверженных затоплению/абразии













Приложение 2.3.5/1.2 Реестр населенных пунктов, предприятий и организаций, производственных, социальных и жилых объектов, объектов инфраструктуры, рекреации, сельского и лесного хозяйства на территории верхнего бьефа в Иркутской области - (Иркутское водохранилище), подверженных затоплению/абразии























Приложение 2.3.5/2 Реестр населенных пунктов, предприятий и организаций, производственных, социальных и жилых объектов, объектов инфраструктуры, рекреации, сельского и лесного хозяйства на территории Республики Бурятия, подверженных затоплению/подтоплению/абразии

Приложение 2.3.5/2.1 Республика Бурятия, Реестр объектов Северо-Байкальского района







Приложение 2.3.5/2.2 Республика Бурятия, Реестр объектов г Северобайкальск

Вид земельного участка	Средняя стоимость	407.407.1	407.407.2	407.407.3	407.407.4	407.407.5	407.407.6	407.407.7	407.407.8	407.407.9	407.407.0	Вед. деятельности	Податный номер	Тип объекта недвижимости	Описание объекта недвижимости	Адрес	Площадь участка, кв.м	Форм собственности	категория земель	Разрешенное использование	Кадастровая стоимость, руб	Назначение объекта недвижимости/функция в здании	Объект учета имущества (ООП, ГОУ или иной вид)
заготовочные	кв. м	30,85	22,84	35,75	49,84	66,37	86,49	100,99	121,23	транспорти	03.23.030504.2	земельный участок	нежилой участок	ул. Портова, дом 4 "а", г. Свердловская, Респ. Бурятия	480,00	Собственность Российской Федерации	Земли населенных пунктов	для организации стоянки автомобилей	29 000,00	ПБУ ФГБУ "Главное биологическое управление по рыболовству и сохранению водных биологических ресурсов"			
заготовочные	кв. м	15,76	31,26	47,07	63,30	80,34	99,14	119,62	152,24	транспорти	03.23.030506.29	земельный участок	нежилой участок	ул. Портова, 12А, г. Свердловская, Респ. Бурятия	1 200,00	Собственность Российской Федерации	Земли населенных пунктов	для размещения (организации) культурно-физкультурного предпринимательства на земельном участке	32 000,00	ПБУ ФГБУ "Главное биологическое управление по рыболовству и сохранению водных биологических ресурсов"			
заготовочные	кв. м				0,05	0,05	0,05	0,05	0,05	транспорти	03.23.030406.12	садоводство	первый подкормочный Байкальский резервуар	72 484,00	Частная собственность	Земли населенных пунктов	под территорию биологической	17 538 657,95					
заготовочные	кв. м				0,08	2,35	7,63	17,18	80,45	транспорти	03.23.030504.38	земельный участок	нежилой участок	г. Свердловская, Респ. Бурятия	1 775,00	-	Земли населенных пунктов	под строительство водозабора	32 000,00				
заготовочные	кв. м	0,38	0,38	0,38	0,38	0,38	0,38	0,38	0,38	транспорти	бел.к/г	садоводство	мал административный, Свердловская	ул. Портова, дом 8А, г. Свердловская, Респ. Бурятия	34 412,00	Собственность Российской Федерации	Земли населенных пунктов		11 474 846,41				
заготовочные	кв. м	27,71	59,52	92,72	131,95	175,08	224,55	294,93	441,22	водоотводный объект	03.23.030507.7	земельный участок	нежилой участок	ул. Портова, дом 8, г. Свердловская, Респ. Бурятия	34 412,00	Собственность Российской Федерации	Земли населенных пунктов		527 898,36				
заготовочные	кв. м	3,78	7,38	11,05	14,59	19,37	24,46	30,50	40,89	водоотводный объект	03.23.030506.155	земельный участок	нежилой участок	ул. Портова, г. Свердловская, Респ. Бурятия	1 551,00	Собственность Российской Федерации	Земли населенных пунктов		355 907,36				
заготовочные	кв. м	0,09	0,09	0,09	0,09	0,09	0,09	0,09	0,09	транспорти	03.23.030506.36	садоводство	пешая котловина (0,085 км)	ул. Портова, д. 10, г. Свердловская, Респ. Бурятия	287,80	индивидуальная собственность "Горда Свердловская"			2 436 154,92	ПБУ объект х			
заготовочные	кв. м	0,05	0,19	0,27	0,27	0,46	0,59	0,59	0,59	инвентариз.	бел.к/г	садоводство	дворовый С/П "Теплица"	ул. Портова, д. 12, г. Свердловская, Респ. Бурятия	10 207,00	Собственность Российской Федерации	Земли населенных пунктов		1 224 827,48	ОАО "МРСК Сибири"			
заготовочные	кв. м	11,81	23,71	35,63	47,48	61,66	72,26	88,18	117,06	водоотводный объект	03.23.030506.154	земельный участок	капитальные сооружения	ул. Портова, д. 10, г. Свердловская, Респ. Бурятия	4 188,00	Собственность Российской Федерации	Земли населенных пунктов		1 224 827,48				
заготовочные	кв. м	0,20	0,20	0,20	0,20	0,20	0,20	0,20	0,20	транспорти	бел.к/г	садоводство	первый водозаборный объект	ул. Портова, дом 8, г. Свердловская, Респ. Бурятия	2 110,00	Собственность Российской Федерации	Земли населенных пунктов		995 463,53				
заготовочные	кв. м	2,74	6,51	11,32	17,05	25,32	39,08	61,31	121,34	водоотводный объект	03.23.030506.156	земельный участок	нежилой участок	ул. Портова, д. 12, г. Свердловская, Респ. Бурятия	2 110,00	Собственность Российской Федерации	Земли населенных пунктов		2 436 154,92	ПБУ объект х			
заготовочные	кв. м	29,00	63,00	102,26	153,92	226,16	344,98	527,20	777,20	водоотводный объект	03.23.030504.6	земельный участок	нежилой участок	ул. Портова, д. 12, г. Свердловская, Респ. Бурятия	10 207,00	Собственность Российской Федерации	Земли населенных пунктов		6 491 818,85	ПБУ объект х			
заготовочные	кв. м										03.23.030504.39	земельный участок	земельный участок	ул. Портова, д. 12, г. Свердловская, Респ. Бурятия	577,20	Собственность публично-правовых образований							
заготовочные	кв. м	1 714,54	1 850,69	1 966,43	2 041,77	2 137,11	2 259,03	2 348,32	2 450,02	рекреация	03.23.030000.34	земельный участок	нежилой участок	ул. Портова, д. 8, г. Свердловская, Респ. Бурятия	9 752,00	Собственность Российской Федерации	Земли населенных пунктов	для размещения объектов рекреационного и лечебно-оздоровительного назначения	501 117,44				
заготовочные	кв. м	0,08	16,31	77,65	172,03	296,50	384,12	501,98	634,28	рекреация	03.23.030511.20	многоквартирный земельный участок	нежилой участок	Пешая котловина, г. Свердловская, Респ. Бурятия	600,00	Собственность Российской Федерации	Земли населенных пунктов	для размещения объектов рекреационного и лечебно-оздоровительного назначения	81 876				
заготовочные	кв. м	10 991,73	11 577,99	12 106,20	12 590,32	13 044,45	13 217,30	13 297,75	13 380,45	рекреация	03.23.030000.602	земельный участок	нежилой участок	проезд Пешая, г. Свердловская, Респ. Бурятия	13 763,00	Собственность публично-правовых образований	Земли населенных пунктов	для размещения объектов рекреационного и лечебно-оздоровительного назначения	1 724 091,01				
заготовочные	кв. м	7 044,00	7 044,00	7 044,00	7 044,00	7 044,00	7 044,00	7 044,00	7 044,00	рекреация	03.23.030701.4	многоквартирный земельный участок	нежилой участок	Пешая котловина, г. Свердловская, Респ. Бурятия	7 044,00	-	Земли населенных пунктов	для размещения объектов рекреационного и лечебно-оздоровительного назначения	809 155,60				
заготовочные	кв. м	1 339 032,11	1 435 924,63	1 476 768,73	1 515 491,73	1 552 676,73	1 588 123,03	1 615 457,13	1 641 056,63	рекреация	03.23.030000.57	земельный участок	нежилой участок	Респ. Бурятия, г. Свердловская	5 621 199,00	-	Земли населенных пунктов	для размещения объектов рекреационного и лечебно-оздоровительного назначения	202 921 288,05				
заготовочные	кв. м	5 482,52	6 830,04	8 380,16	9 962,64	11 502,34	13 200,76	14 684,47	16 684,47	рекреация	03.23.030441.1	земельный участок	нежилой участок	Респ. Бурятия, г. Свердловская, 3-ий корпус территории "Свердловская-Байкальская", участок № 4	36 700,00	Частная собственность	Земли населенных пунктов	для размещения объектов рекреационного и лечебно-оздоровительного назначения	3 155 099,00	Выползача Бибурова Манбагмаева (с. 2017.1)			
заготовочные	кв. м	15 049,84	17 314,84	19 444,84	21 453,14	23 431,24	25 704,26	27 990,79	29 363,40	рекреация	03.23.030414.6	земельный участок	нежилой участок	Респ. Бурятия, г. Свердловская район 3-ий корпус территории "Свердловская-Байкальская", дом участка № 3, участок находится в и на на юго-запад от центра (Котловина)	197 010,00	Частная собственность	Земли населенных пунктов	для размещения объектов рекреационного и лечебно-оздоровительного назначения	24 679 442,70				
заготовочные	кв. м	743,09	1 295,33	1 915,32	2 557,62	3 216,37	3 869,17	4 565,16	5 284,56	рекреация	03.23.030000.60	земельный участок	нежилой участок	Респ. Бурятия, г. Свердловская	643 121,00	Собственность Российской Федерации	Земли населенных пунктов	для размещения объектов рекреационного и лечебно-оздоровительного назначения	49 295 187,71				
заготовочные	кв. м	13 121,10	14 402,24	16 560,16	18 380,38	20 220,65	22 215,20	22 963,38	24 176,26	рекреация	03.23.030401.24	земельный участок	нежилой участок	Респ. Бурятия, г. Свердловская, местность Сивера	70 000,00	-	Земли населенных пунктов	под строительство объектов рекреационного назначения	6 372 100,00				
заготовочные	кв. м	25 341,20	26 720,71	28 117,41	29 505,31	30 853,64	31 831,32	32 673,48	33 925,28	рекреация	03.23.030000.58	земельный участок	нежилой участок	Респ. Бурятия, г. Свердловская	427 527,00	-	Земли населенных пунктов	для размещения объектов рекреационного и лечебно-оздоровительного назначения	32 720 060,77				
заготовочные	кв. м	+	+	+	+	+	+	+	+	рекреация	03.23.030000.518	земельный участок	нежилой участок	Бурятия респ., г. Свердловская	81 206,00	-	Земли населенных пунктов	для размещения объектов рекреационного и лечебно-оздоровительного назначения	10 180 191,82				
заготовочные	кв. м	+	+	+	+	+	+	+	+	рекреация	03.23.030000.591	земельный участок	нежилой участок	Бурятия респ., г. Свердловская	111 745,00	Собственность публично-правовых образований	Земли населенных пунктов	для размещения объектов рекреационного и лечебно-оздоровительного назначения	9 606 717,60				
заготовочные	кв. м								9,69	рекреация	03.23.030504.29	земельный участок	нежилой участок	ул. Портова, д. 12, г. Свердловская, Респ. Бурятия	1 000,00	Собственность Российской Федерации	Земли населенных пунктов	для размещения объектов рекреационного и лечебно-оздоровительного назначения	137 870,00				
заготовочные	кв. м								2 182,60	спец. земельный объект	03.23.030400.1	земельный участок	садоводческий надел	Байкальское шоссе в кв. г. Свердловская, Респ. Бурятия	102,049	Собственность публично-правовых образований	Земли населенных пунктов	под территорию садоводческого надела "Радуга"	868782,53				
заготовочные	кв. м				4,60	13,94	39,54	54,66	56,41	земельный участок	03.23.030000.631	земельный участок	земельный участок (территория) общего пользования, нежилой участок	ул. Портова, г. Свердловская, Респ. Бурятия	5 647,00	Собственность публично-правовых образований	Земли населенных пунктов	земельный участок (территория) общего пользования	32 000,00	ПБУ МКУ "Участок по управлению порядком содержания административных МКУ, г. Свердловская"			
заготовочные	кв. м				21,29	18 275,20	21 345,08	26 003,00		земельный участок	03.23.030000.37	земельный участок	земельный участок	ул. Морская, дом 110, г. Свердловская, Респ. Бурятия	480 006,00	-	Земли населенных пунктов	под строительство объектов	200 139,66				
заготовочные	кв. м	17 300,65	20 997,64	25 813,24	30 983,33	36 961,36	44 117,35	44 117,35	44 117,35	деловое назначение	03.23.030400.5	земельный участок	нежилой участок	ул. Морская, дом 130, г. Свердловская, Респ. Бурятия	1 400,00	Частная собственность	Земли населенных пунктов	под жилой дом с приусадебным участком	461 804,00				

Приложение 2.3.5/2.3 Республика Бурятия, Реестр объектов Баргузинского района





Приложение 2.3.5/2.4 Республика Бурятия, Реестр объектов Прибайкальского района







Приложение 2.3.5/2.5 Республика Бурятия, Реестр объектов Кабанского района





































Приложение 2.3.5/2.6 Республика Бурятия, Реестр лесного хозяйства

Вид негативного воздействия	единица измерения	457,1	457,2	457,3	457,4	457,5	457,6	457,7	457,8	457,85	Вид деятельности	Кадастровый номер	Тип объекта недвижимости	Описание объекта недвижимости	Адрес	Площадь уточненная, кв.м	Форма собственности	Категория земель	Разрешенный вид использования	Кадастровая стоимость, руб	Наименование субъекта хозяйственной деятельности/Информация о владельце/ЮЛ, ФЛ	Особые условия использования (ООПТ, ТОР, зоны отвода и др.)
абразия	га	0,2	0,34	0,46	0,57	0,65	0,72	0,76	0,78	0,84	ООПТ		лесные ресурсы	Забайкальский национальный парк								ООПТ
абразия	га	0,0337	0,0787	0,118	0,1517	0,1798	0,2023	0,2169	0,2225	0,2448	ООПТ		лесные ресурсы	ООПТ Побережье Байкала (Кабанское л-во)								ООПТ
абразия	га	0,6848	1,142	1,5481	1,8855	2,1543	2,376	2,5203	2,5981	2,7836	ООПТ		лесные ресурсы	ООПТ Побережье Байкала (Байкальское участ л-во)								ООПТ
абразия	га	0,1993	0,2978	0,3833	0,4461	0,498	0,541	0,5692	0,5858	0,6178	ООПТ		лесные ресурсы	ООПТ Побережье Байкала (Горячинское участ л-во)								ООПТ
абразия	га	0,6139	0,8783	1,109	1,2857	1,4308	1,5507	1,6285	1,6715	1,7664	ООПТ		лесные ресурсы	ООПТ Побережье Байкала (Котловское участ л-во)								ООПТ
абразия	га	0,2968	0,6349	0,9313	1,1781	1,3818	1,5474	1,6542	1,7015	1,8536	ООПТ		лесные ресурсы	ООПТ Прибайкальский заказник								ООПТ
абразия	га	0,26292846	0,3612	0,4467	0,5103	0,5617	0,6031	0,6319	0,6507	0,6827	ООПТ		лесные ресурсы	ООПТ Фролкинский заказник (Байкальское участковое)								ООПТ
абразия	га	1,305671514	1,9309	2,4749	2,8777	3,2099	3,4857	3,668	3,7734	3,9807	ООПТ		лесные ресурсы	ООПТ Фролкинский заказник (Верхне-Займское участковое)								ООПТ
абразия	га	0,386714176	0,5372	0,6683	0,7663	0,8456	0,9104	0,9546	0,9822	1,0318	ООПТ		лесные ресурсы	ООПТ Верхне-Ангарский заказник								ООПТ
абразия	га												лесные ресурсы	Баргузинский заповедник								ООПТ
абразия	га	1,382	2,2201	2,9459	3,4859	3,9357	4,3111	4,5572	4,6852	4,9718	лесной фонд		лесные ресурсы	Максиминское участковое лесничество								
абразия	га	0,051	0,1418	0,2224	0,2872	0,3361	0,3759	0,4009	0,4213	0,4508	лесной фонд		лесные ресурсы	Усть-Баргузинское участковое лесничество								
абразия	га	0,0772	0,149	0,2132	0,2698	0,3135	0,3495	0,3716	0,3846	0,4153	лесной фонд		лесные ресурсы	Шантаринское участковое лесничество								
абразия	га	0,1247	0,1703	0,2097	0,2367	0,2591	0,2777	0,2901	0,2985	0,3108	лесной фонд		лесные ресурсы	Черемухинское участковое лесничество								
абразия	га	1,5506	1,9619	2,3209	2,5822	2,7868	2,9508	3,0594	3,1495	3,2664	лесной фонд		лесные ресурсы	Бабушкинское участковое лесничество								
абразия	га	0,0193	0,0451	0,0677	0,087	0,1031	0,116	0,1244	0,1276	0,1405	лесной фонд		лесные ресурсы	Выдинское участковое лесничество								
абразия	га	0,1044	0,1678	0,2236	0,2685	0,304	0,3339	0,3526	0,3638	0,386	лесной фонд		лесные ресурсы	Клюевское участковое лесничество								
абразия	га	1,0108	1,5081	1,9377	2,3448	2,5097	2,7325	2,8857	2,9548	3,1236	лесной фонд		лесные ресурсы	Тынхойское участковое лесничество								
абразия	га	3,0025	3,5212	3,9661	4,2711	4,519	4,7223	4,8573	4,9532	5,0871	лесной фонд		лесные ресурсы	Чеховское участковое лесничество								
абразия	га	0,1209	0,2342	0,3327	0,4108	0,4769	0,5309	0,5663	0,5812	0,6294	лесной фонд		лесные ресурсы	Охранная зона ООПТ Прибайкальский заказник (Кабанское лесничество)								
абразия	га	0,1772	0,2449	0,3061	0,3528	0,3931	0,4278	0,4511	0,463	0,4913	лесной фонд		лесные ресурсы	Большереченское участковое лесничество								
абразия	га	0,4655	0,9246	1,3291	1,6789	1,9633	2,193	2,3466	2,412	2,6302	лесной фонд		лесные ресурсы	Сухинское участковое лесничество								
абразия	га	0,1363	0,2721	0,3928	0,4984	0,5814	0,6493	0,6917	0,7143	0,7744	лесной фонд		лесные ресурсы	Кабанское сельское участковое лесничество, техучасток 1								
абразия	га	2,0234	3,2497	4,3167	5,1026	5,7704	6,3309	6,6985	6,8768	7,291	лесной фонд		лесные ресурсы	Байкальское участковое лесничество								
абразия	га	1,0994	1,6277	2,0835	2,3975	2,6699	2,9024	3,0567	3,1338	3,2902	лесной фонд		лесные ресурсы	Верхне-Займское участковое лесничество								
абразия	га	1,2989	1,9948	2,5952	3,0133	3,3728	3,679	3,881	3,9833	4,1863	лесной фонд		лесные ресурсы	Язовинское участковое лесничество								

Приложение 2.3.5/2.7 Республика Бурятия, Реестр объектов ООПТ

№ государственного кадастрового	Семья собственника	427-401.1	427-401.2	427-401.3	427-401.4	427-401.5	427-401.6	427-401.7	427-401.8	№ кадастрового	Надлежащий номер	Тип объекта недвижимости	Описание объекта недвижимости	Адрес	Площадь помещений, кв.м	Форма собственности	Категория земель	Разрешенный вид использования	Кадастровая стоимость, руб	Наименование объекта собственности/Информация о владельце	Соблюдение требований законодательства	
Израиль	и.м.и.	051,00	882,00	1 122,00	1 383,00	1 644,00	1 903,00	2 124,00	2 505,00	природоохранной	03.09.510101.10	Земельный участок	Земельный участок с выделенной частью "Байкал Заповедный"	Республика Бурятия, р-н Кабанский, п/п Тамов	10 000,00	Собственность публично-правовых образований / Федеральная собственность	Земли населенных пунктов	для строительства "Информационно-научного комплекса "Байкальская прелесть у заповедной тропы"	1 394 000,00	ФГБУ "Байкальский государственный заповедник"	ООПТ	
Израиль	и.м.и.		1 062,10	1 062,10	1 062,10	1 062,10	1 062,10	1 062,10	1 062,10	природоохранной	03.09.510101.41	Нежилая здание	ОНС / Здание кабинета заповедника "Байкал заповедный"	Республика Бурятия, р-н Кабанский, рп Тамов, ул. Паргома, д. 37	1 062,10	Собственность публично-правовых образований / Федеральная собственность	-	10 480 393,18	ФГБУ "Байкальский государственный заповедник"	ООПТ		
Израиль	и.м.и.	888,00	1 176,00	1 496,00	1 844,00	2 192,00	2 564,00	2 832,00	3 340,00	природоохранной	03.09.510101.39	Земельный участок	Земельный участок с тротуар до р. Витязовка	Бурятия респ, р-н Кабанский, п Тамов	7 950,00	Собственность публично-правовых образований	Земли населенных пунктов	под строительство "Информационно-научного комплекса "Байкальская прелесть у заповедной тропы"	1 219 689,00	ФГБУ "Байкальский государственный заповедник"	ООПТ	
Израиль	и.м.	0,01	0,20	0,30	0,50	0,60	0,80	0,90	0,90	природоохранной	б/н	Соприкосновение	Тротуар вдоль берега до р. Витязовка	Бурятия респ, р-н Кабанский, п Тамов	0,60					ФГБУ "Байкальский государственный заповедник"	ООПТ	
Израиль	и.м.и.	217,00	294,00	374,00	461,00	548,00	641,00	708,00	835,00	природоохранной	03.09.510101.47	Земельный участок	Земельный участок с исключительной "Рыбачье Байкалы"	Республика Бурятия, р-н Кабанский, рп Тамов	5 113,00	Собственность публично-правовых образований	Земли населенных пунктов	Объекты культуры	827 845,83	ФГБУ "Байкальский государственный заповедник"	ООПТ	
Израиль	и.м.и.			914,00	914,00	914,00	914,00	914,00	914,00	природоохранной	б/н	Соприкосновение	Экспозиция "Рыбачье Байкалы"	Республика Бурятия, р-н Кабанский, рп Тамов	914,00					ФГБУ "Байкальский государственный заповедник"	ООПТ	
заповедника	и.м.и.	3 177,00	3 177,00	3 177,00	3 177,00	3 177,00	3 177,00	3 177,00	3 177,00	природоохранной	03.09.680101.2	Земельный участок	Земельный участок с кадастровым Кабанского заказника	Участок находится примерно в 34 км на северо-запад от ориентира, расположенного по адресу: Респ. Бурятия, р-н Кабанский, с. Шанжа, жилой дом, ул. Паргома, дом 2	3 177,00	Собственность публично-правовых образований	Земли водного фонда	Для нацпарка в сфере природоохранной	129 176,82	ФГБУ "Байкальский государственный заповедник"	ООПТ	
заповедника	и.м.и.	2 055,00	2 055,00	2 055,00	2 055,00	2 055,00	2 055,00	2 055,00	2 055,00	природоохранной	б/н	Соприкосновение	Кордон Байкалового заказника на протопе Средней	Участок находится примерно в 34 км на северо-запад от ориентира, расположенного по адресу: Респ. Бурятия, р-н Кабанский, с. Шанжа, жилой дом, ул. Паргома, дом 2	2 055,00					ФГБУ "Байкальский государственный заповедник"	ООПТ	
заповедника	и.м.и.	3 000,00	3 000,00	3 000,00	3 000,00	3 000,00	3 000,00	3 000,00	3 000,00	природоохранной	03.09.650101.113	Земельный участок	Экспозиция заказника	Кабанское лесничество, Сувицкое участковое лесничество, квартал 169 выдела 1-5, квартал 203 выдела 2, квартал 204 выдела 2, квартал 205 выдела 2, квартал 206 выдела 1-3	1 013 000,00		Земли лесного фонда	лесной участок	1 783 020,00	ФГ "Бурятия"	ООПТ	
заповедника	и.м.и.			32,00	32,00	32,00	32,00	32,00	32,00	природоохранной	б/н	Соприкосновение	Кордон - 2 шт.		32,00					ФГ "Бурятия"	ООПТ	
заповедника	и.м.и.	117,00	117,00	117,00	117,00	117,00	117,00	117,00	117,00	природоохранной	б/н	Соприкосновение	Объект подсобно-хозяйственного назначения (Беседка - 5, летнее кухня - 1, септик - 28) - 34 кв.м.	Экспозиция заказника	117,00						ФГ "Бурятия"	ООПТ
заповедника	и.м.и.			32,00	32,00	32,00	32,00	32,00	32,00	природоохранной	б/н	Соприкосновение	Кордон - 2 шт.	РМ Пиберецкое Байкалы. Участок №1 Сувицское участковое лесничество, квартал 125, выдела 1, 7, 13, квартал 172, выдела 1, 2, 3 (п/п 03.09.640101.246)	32,00						ФГ "Бурятия"	ООПТ
заповедника	и.м.и.			40,00	40,00	40,00	40,00	40,00	40,00	природоохранной	б/н	Соприкосновение	Брусовой дом - 2 шт.	РМ Пиберецкое Байкалы. Участок №1 Сувицское участковое лесничество, квартал 125, выдела 1, 7, 13, квартал 172, выдела 1, 2, 3 (п/п 03.09.640101.246)	40,00						ФГ "Бурятия"	ООПТ
заповедника	и.м.и.	131,00	131,00	131,00	360,20	360,20	360,20	360,20	360,20	природоохранной	б/н	Соприкосновение	Объект подсобно-хозяйственного назначения (Беседка - 5, баня - 1, летнее кухня - 1, дренажная - 1, котлы - 8, септики - 54) - 70 кв.м.	РМ Пиберецкое Байкалы. Участок №1 Сувицское участковое лесничество, квартал 125, выдела 1, 7, 13, квартал 172, выдела 1, 2, 3 (п/п 03.09.640101.246)	360,20						ФГ "Бурятия"	ООПТ
заповедника	и.м.и.			32,00	32,00	32,00	32,00	32,00	32,00	природоохранной	б/н	Соприкосновение	Кордон - 1 шт.	РМ Пиберецкое Байкалы. Участок №2 Республика Бурятия, р-н Прибайкальский, Байкальское лесничество (п/п 03.16.000000.774)	32,00						ФГ "Бурятия"	ООПТ
заповедника	и.м.и.			266,00	266,00	266,00	266,00	266,00	266,00	природоохранной	б/н	Соприкосновение	Объект подсобно-хозяйственного назначения (Беседка - 1, гаражи - 1, места отдыха - 18, септики - 30) - 51 кв.м.	РМ Пиберецкое Байкалы. Участок №2 Республика Бурятия, р-н Прибайкальский, Байкальское лесничество (п/п 03.16.000000.774)	266,00						ФГ "Бурятия"	ООПТ
заповедника	и.м.и.			30,00	30,00	30,00	30,00	30,00	30,00	природоохранной	б/н	Соприкосновение	Высел центр - 1 шт.	Вернее Антарейский заказник	30,00						ФГ "Бурятия"	ООПТ
заповедника	и.м.и.			30,00	30,00	30,00	30,00	30,00	30,00	природоохранной	б/н	Соприкосновение	Кордон - 1 шт.	Вернее Антарейский заказник	30,00						ФГ "Бурятия"	ООПТ
заповедника	и.м.и.			49,50	49,50	49,50	49,50	49,50	49,50	природоохранной	б/н	Соприкосновение	Объект подсобно-хозяйственного назначения (Беседка - 5, септики - 3) 8 кв.	Вернее Антарейский заказник	49,50						ФГ "Бурятия"	ООПТ
заповедника	и.м.и.	16 015,80	29 378,12	48 280,25	67 455,10	107 477,91	122 246,48	140 693,91	161 290,14	природоохранной	03.01.000000.71	Земельный участок	Забайкальский национальный парк	Респ. Бурятия, р-н Буриятский, ул. Гельм-Витурин, пер. Вольный, дом 11. Участок находится примерно в 41,289 км, по направлению на северо-восток от ориентира. Наименование ориентира - Административное здание	2 689 176 697,00	Собственность публично-правовых образований	Земли особо охраняемых территорий и объектов	Для развития организованного отдыха трудящихся	272 853 912 117,62	ФГБУ "Заповедник подлечимы"	ООПТ	
заповедника	и.м.и.			43,80	43,80	43,80	43,80	43,80	43,80	природоохранной	б/н	Соприкосновение	Информационный центр "Букета Сарыяла"	Забайкальский национальный парк. Участок 448 рекреационной зоны	43,80						ФГБУ "Заповедник подлечимы"	ООПТ
заповедника	и.м.и.			43,80	43,80	43,80	43,80	43,80	43,80	природоохранной	б/н	Соприкосновение	Информационный центр "Молчанов"	Забайкальский национальный парк. Участок 460 рекреационной зоны	43,80						ФГБУ "Заповедник подлечимы"	ООПТ
заповедника	и.м.и.			43,80	43,80	43,80	43,80	43,80	43,80	природоохранной	б/н	Соприкосновение	Высел центр "Землянка"	Забайкальский национальный парк. Участок 369 рекреационной зоны	43,80						ФГБУ "Заповедник подлечимы"	ООПТ
заповедника	и.м.и.	180,00	180,00	180,00	180,00	180,00	180,00	180,00	180,00	природоохранной	б/н	Соприкосновение	Объект подсобно-хозяйственного назначения (земельный) - 30 кв.	Забайкальский национальный парк. Участок 460 рекреационной зоны	180,00						ФГБУ "Заповедник подлечимы"	ООПТ
заповедника	и.м.и.	474,00	474,00	474,00	474,00	474,00	474,00	474,00	474,00	природоохранной	б/н	Соприкосновение	Объект подсобно-хозяйственного назначения (земельный) - 79 кв.	Забайкальский национальный парк. Участок 10 рекреационной зоны	474,00						ФГБУ "Заповедник подлечимы"	ООПТ
заповедника	и.м.и.			21,00	21,00	200,00	200,00	200,00	200,00	рекреационной	б/н	Соприкосновение	Инфраструктура источника "Земельный"	Забайкальский национальный парк. Участок 369 рекреационной зоны	200,00						ФГБУ "Заповедник подлечимы"	ООПТ
заповедника	и.м.	0,01	1,00	3,00	5,00	8,00	10,00	11,00	16,00	транспортной		Соприкосновение	Участок №71 - Гамма дорожная: Млыново - Катунь - Кудрин (левая дорога)	Забайкальский национальный парк. Участок 10 рекреационной зоны		Собственность публично-правовых образований					ФГБУ "Заповедник подлечимы"	ООПТ

Приложение 2.3.5/3 Реестр населенных пунктов, предприятий и организаций, производственных, социальных и жилых объектов, объектов инфраструктуры, рекреации, сельского и лесного хозяйства на территории нижнего бьефа Иркутской области, подверженных затоплению/осушению

Приложение 2.3.5/3.1 Нижний бьеф, Реестр объектов Ангарского района



Район	Кадастровый номер объекта	Кадастровый номер земельного участка, на котором расположен объект	Тип (вид) объекта		Вид деятельности	Адрес	Площадь объекта, кв.м	Площадь застройки, кв.м	Длина в зоне застройки (для линейных объектов), м	Форма собственности	Категория земель	Разрешенный вид использования	Наименование ОКСа	Характеристика ОКСа (этажность, материал, количество)	Вид негативного воздействия	4000	4400	4800	5200	5600	6000	примечание
Ангарский	38:26:010800:161	38:26:010800:161	земельный участок	учтенный	лодочная станция	Иркутская область, Ангарский район, устье Зувеской протоки, в 840 м. юго-западнее деревни Зуй	150	150,0		-	Земли промышленности, энергетики, транспорта, связи, радиовещания, телевидения, информатики, земли для обеспечения космической деятельности, земли обороны, безопасности и земли иного специального назначения	для организации лодочной станции			заполнение	150,0	150,0	150,0	150,0	150,0	150,0	
Ангарский	38:26:010800:240	38:26:010800:240	земельный участок	учтенный	сенокос	Российская Федерация, Иркутская область, Ангарский городской округ, юго-западнее устья протоки Зувеская	168771	168771,0		-	Земли сельскохозяйственного назначения	Для сенокосения			заполнение	8457,5	84574,5	105718,2	132147,7	151893,9	168771,0	
Ангарский	38:26:010800:444	38:26:010800:444	земельный участок	учтенный	общие	Российская Федерация, Иркутская область, Ангарский городской округ, юго-западнее устья протоки Зувеская	4757	4757,0		собственность публично-правовых образований	Земли сельскохозяйственного назначения	земли общего пользования			заполнение	222,7	2474,6	3093,2	3436,9	4043,5	4757,0	
Ангарский	38:26:010800:144	38:26:010800:144	земельный участок	учтенный	домохозяйство	Иркутская область, Ангарский район, деревня Зуй, территория, ограниченная улицами Трактова, домохозяйствотворавлиная, переулком Протоchnый, участок 93	1455	1236,8		-	Земли населённых пунктов	для строительства и эксплуатации индивидуального домохозяйствотворавлиного жилой дома			заполнение	0,0	0,0	0,0	0,0	0,0	1236,8	
Ангарский	38:26:000000:5422	38:26:000000:5422	земельный участок	учтенный	домохозяйство	Иркутская область, Ангарский район, д. Зуй, территория, ограниченная улицами Трактова, домохозяйствотворавлиная, переулком Протоchnый, участок 70	1526	412,0		-	Земли населённых пунктов	для строительства и эксплуатации индивидуального домохозяйствотворавлиного жилой дома			заполнение	0,0	0,0	0,0	0,0	0,0	412,0	
Ангарский	38:26:010302:228	38:26:010302:228	земельный участок	учтенный	домохозяйство	Российская Федерация, Иркутская область, Ангарский городской округ, деревня Зуй, улица Алмазная, участок 2	1263	12,6		частная	Земли населённых пунктов	Для эксплуатации индивидуального домохозяйствотворавлиного жилой дома			заполнение	0,0	0,0	0,0	0,0	0,0	12,6	
Ангарский	38:26:010302:73	38:26:010302:73	земельный участок	учтенный	домохозяйство	Иркутская обл., Ангарский район, д. Зуй, ул. Трактова, д. 7	1500	150,0		-	Земли населённых пунктов	Для эксплуатации индивидуального домохозяйствотворавлиного жилой дома			заполнение	0,0	0,0	0,0	0,0	0,0	150,0	
Ангарский	38:26:010302:209	38:26:010302:209	земельный участок	учтенный	домохозяйство	Иркутская область, Ангарский район, деревня Зуй, территория, ограниченная улицами Трактова, домохозяйствотворавлиная, переулком Протоchnый, участок 65	1321	726,6		-	Земли населённых пунктов	для строительства и эксплуатации индивидуального домохозяйствотворавлиного жилой дома			заполнение	0,0	0,0	0,0	0,0	0,0	726,6	
Ангарский	38:26:010302:250	38:26:010302:250	земельный участок	учтенный	домохозяйство	смедомохозяйствотворавлиное севернее земельного участка, расположенного по адресу: Иркутская область, Ангарский район, деревня Зуй, улица Трактова, жилой дом 11	513	128,3		-	Земли населённых пунктов	для индивидуального домохозяйствотворавлиного строительства			заполнение	0,0	0,0	0,0	0,0	0,0	128,3	
Ангарский	38:26:010800:143	38:26:010800:143	земельный участок	учтенный	домохозяйство	Иркутская область, Ангарский район, д. Зуй, территория, ограниченная улицами Трактова, домохозяйствотворавлиная, переулком Протоchnый, участок 92	1399	1399,0		-	Земли населённых пунктов	для строительства и эксплуатации индивидуального домохозяйствотворавлиного жилой дома			заполнение	0,0	0,0	0,0	0,0	0,0	1399,0	
Ангарский	38:26:000000:5425	38:26:000000:5425	земельный участок	учтенный	домохозяйство	Российская Федерация, Иркутская область, городской округ Ангарский, деревня Зуй, улица Алмазная, земельный участок 3	1397	1397,0		частная	Земли населённых пунктов	для строительства и эксплуатации индивидуального домохозяйствотворавлиного жилого дома			заполнение	0,0	0,0	0,0	0,0	0,0	1397,0	
Ангарский	38:26:010302:654	38:26:000000:5425	жилой дом	учтенный	домохозяйство	Российская Федерация, Иркутская область, городской округ Ангарский, деревня Зуй, улица Алмазная, жилой дом 3	68,7	68,7		частная	Земли населённых пунктов	-	жилой жилой дом	1, прочие материалы	заполнение	0,0	0,0	0,0	0,0	0,0	68,7	
Ангарский	38:26:000000:5424	38:26:000000:5424	земельный участок	учтенный	домохозяйство	Российская Федерация, Иркутская область, Ангарский городской округ, деревня Зуй, улица Алмазная, участок 5	1431	1431,0		частная	Земли населённых пунктов	для эксплуатации индивидуального домохозяйствотворавлиного жилого дома			заполнение	0,0	0,0	0,0	0,0	0,0	1431,0	
Ангарский	38:26:000000:7021	38:26:000000:5424	жилой дом	учтенный	домохозяйство	область, Ангарский городской округ, деревня Зуй, улица Алмазная, жилой дом 5	81,3	81,3		частная	Земли населённых пунктов	-	жилой жилой дом	1, деревянные	заполнение	0,0	0,0	0,0	0,0	0,0	81,3	
Ангарский	38:26:010800:142	38:26:010800:142	земельный участок	учтенный	домохозяйство	Иркутская область, Ангарский район, деревня Зуй, территория, ограниченная улицами Трактова, домохозяйствотворавлиная, переулком Протоchnый, участок 91	1377	1377,0		-	Земли населённых пунктов	для строительства и эксплуатации индивидуального домохозяйствотворавлиного жилого дома			заполнение	0,0	0,0	0,0	0,0	41,3	1377,0	
Ангарский	38:26:010800:141	38:26:010800:141	земельный участок	учтенный	домохозяйство	Иркутская область, Ангарский район, деревня Зуй, территория, ограниченная улицами Трактова, домохозяйствотворавлиная, переулком Протоchnый, участок 90	1402	1402,0		-	Земли населённых пунктов	для строительства и эксплуатации индивидуального домохозяйствотворавлиного жилого дома			заполнение	0,0	0,0	0,0	0,0	630,9	1402,0	
Ангарский	38:26:000000:5426	38:26:000000:5426	земельный участок	учтенный	домохозяйство	Иркутская область, Ангарский район, деревня Зуй, территория, ограниченная улицами Трактова, домохозяйствотворавлиная, переулком Протоchnый, участок 73	1503	1503,0		частная	Земли населённых пунктов	для эксплуатации индивидуального домохозяйствотворавлиного жилого дома			заполнение	0,0	0,0	0,0	0,0	0,0	1503,0	
Ангарский	38:26:010302:630	38:26:000000:5426	жилой дом	учтенный	домохозяйство	Российская Федерация, Иркутская область, Ангарский район, деревня Зуй, территория, ограниченная улицами Трактова, домохозяйствотворавлиная, переулком Протоchnый, 73	24,2	24,2		частная	Земли населённых пунктов	-	жилой жилой дом	1, деревянные	заполнение	0,0	0,0	0,0	0,0	0,0	24,2	





Район	Кадастровый номер объекта	Кадастровый номер земельного участка, на котором расположен объект	Тип (вид) объекта	учтенный	Вид деятельности	Адрес	Площадь объекта, кв.м	Площадь застройки, кв.м	Длина в зоне застройки (для линейных объектов), м	Форма собственности	Категория земель	Разрешенный вид использования	Наименование ОКСа	Характеристика ОКСа (этажность, материал, количество)	Вид негативного воздействия	4000	4400	4800	5200	5600	6000	примечание
Ангарский	38:26:010201:51	38:26:010201:51	земельный участок	учтенный	личное хоз-во	Российская Федерация, Иркутская область, Ангарский городской округ, деревня Зуй, Совхозная, переулок Средний, участок 9	1500	825,0	-	-	Земли населённых пунктов	для ведения личного подсобного хозяйства	-	-	запolderение	0,0	0,0	0,0	0,0	0,0	825,0	
Ангарский	38:26:010201:2	38:26:010201:2	земельный участок	учтенный	домохозяйство	Иркутская обл., г. Ангарск, Совхозная, ул. Лесная, д.24	3960	1782,0	-	частная	Земли населённых пунктов	Для эксплуатации 1-этажного жилого брусчатого жилого дома и хозяйственных построек	-	-	запolderение	0,0	0,0	0,0	0,0	0,0	1782,0	
Ангарский		38:26:010201:2	сооружение	-	домохозяйство	Иркутская обл., г. Ангарск, Совхозная, ул. Лесная, д.24	81,9	81,9	-	-	Земли населённых пунктов	-	сооружение	-	запolderение	0,0	0,0	0,0	0,0	0,0	81,9	
Ангарский	38:26:000000:7205	38:26:000000:7205	земельный участок	учтенный	а/д	Российская Федерация, Иркутская область, Ангарский городской округ, деревня Совхозная, улица Старомосковская	27195	14973,0	-	собственность публично-правовых образований	Земли населённых пунктов	для размещения автодороги	-	-	запolderение	3123,9	6942,1	7979,4	8866,0	9637,0	14973,0	
Ангарский	38:26:010201:183	38:26:010201:183	земельный участок	учтенный	домохозяйство	Российская Федерация, Иркутская область, Ангарский городской округ, деревня Зуй, Совхозная, улица Лесная, земельный участок 6	2500	1250,0	-	-	Земли населённых пунктов	для индивидуального жилищного строительства	-	-	запolderение	0,0	0,0	0,0	0,0	0,0	1250,0	
Ангарский			сооружение	-	домохозяйство		86	86,0	-	-	Земли населённых пунктов	-	сооружение	-	запolderение	0,0	0,0	0,0	0,0	0,0	86,0	2шт
Ангарский	38:26:010201:167	38:26:010201:167	земельный участок	учтенный	домохозяйство	Российская Федерация, Иркутская область, Ангарский городской округ, деревня Зуй, Совхозная, улица Лесная	1250	1250,0	-	частная	Земли населённых пунктов	Для эксплуатации индивидуального жилищного жилого дома	-	-	запolderение	0,0	0,0	0,0	0,0	0,0	937,5	1250,0
Ангарский		38:26:010201:167	сооружение	-	домохозяйство	Российская Федерация, Иркутская область, Ангарский городской округ, деревня Зуй, Совхозная, улица Лесная	42	42,0	-	-	Земли населённых пунктов	-	сооружение	-	запolderение	0,0	0,0	0,0	0,0	42,0	42,0	
Ангарский	38:26:010201:168	38:26:010201:168	земельный участок	учтенный	домохозяйство	Российская Федерация, Иркутская область, Ангарский городской округ, деревня Зуй, Совхозная, улица Лесная, участок 16	1250	1250,0	-	частная	Земли населённых пунктов	Для эксплуатации индивидуального жилищного жилого дома	-	-	запolderение	0,0	0,0	0,0	0,0	187,5	1250,0	
Ангарский		38:26:010201:168	жилой дом	-	домохозяйство	Российская Федерация, Иркутская область, Ангарский городской округ, деревня Зуй, Совхозная, улица Лесная, участок 16	82,4	82,4	-	-	Земли населённых пунктов	-	жилой жилой дом	-	запolderение	0,0	0,0	0,0	0,0	82,4	82,4	
Ангарский	38:26:010201:9	38:26:010201:9	земельный участок	учтенный	домохозяйство	Иркутская область, город Ангарск, ст. Совхозная, ул. Лесная, д. 12	1028	1028,0	-	частная	Земли населённых пунктов	для эксплуатации индивидуального жилищного жилого дома и хозяйственных построек	-	-	запolderение	0,0	0,0	0,0	0,0	0,0	1028,0	
Ангарский		38:26:010201:9	жилой дом	-	домохозяйство	Иркутская область, город Ангарск, ст. Совхозная, ул. Лесная, д. 12	63,2	63,2	-	-	Земли населённых пунктов	-	жилой жилой дом	-	запolderение	0,0	0,0	0,0	0,0	0,0	63,2	
Ангарский	38:26:010201:44	38:26:010201:44	земельный участок	учтенный	домохозяйство	Российская Федерация, Иркутская область, Ангарский городской округ, деревня Зуй, Совхозная, улица Заречная, участок 10	1793	1793,0	-	частная	Земли населённых пунктов	для эксплуатации индивидуального жилищного жилого дома	-	-	запolderение	0,0	806,9	1793,0	1793,0	1793,0	1793,0	
Ангарский		38:26:010201:44	жилой дом	-	домохозяйство	Российская Федерация, Иркутская область, Ангарский городской округ, деревня Зуй, Совхозная, улица Заречная, участок 10	106,25	106,3	-	-	Земли населённых пунктов	-	жилой жилой дом	-	запolderение	0,0	106,3	106,3	106,3	106,3	106,3	
Ангарский		38:26:010201:44	сооружение	-	домохозяйство	Российская Федерация, Иркутская область, Ангарский городской округ, деревня Зуй, Совхозная, улица Заречная, участок 10	30	30,0	-	-	Земли населённых пунктов	-	сооружение	-	запolderение	0,0	30,0	30,0	30,0	30,0	30,0	
Ангарский	38:26:010201:52	38:26:010201:52	земельный участок	учтенный	домохозяйство	Российская Федерация, Иркутская область, Ангарский городской округ, деревня Зуй, Совхозная, улица Заречная, участок 8	2500	2500,0	-	частная	Земли населённых пунктов	Для индивидуального жилищного строительства	-	-	запolderение	0,0	705,0	1762,5	2350,0	2500,0	2500,0	
Ангарский	38:26:010201:164	38:26:010201:52	жилой дом	учтенный	домохозяйство	Российская Федерация, Иркутская область, Ангарский городской округ, деревня Зуй, Совхозная, улица Заречная, жилой дом 8	91,2	91,2	-	частная	Земли населённых пунктов	-	жилой жилой дом	1, деревянные	запolderение	0,0	91,2	91,2	91,2	91,2	91,2	
Ангарский		38:26:010201:52	сооружение	-	домохозяйство	Российская Федерация, Иркутская область, Ангарский городской округ, деревня Зуй, Совхозная, улица Заречная, жилой дом 8	66,5	66,5	-	-	Земли населённых пунктов	-	сооружение	-	запolderение	0,0	0,0	66,5	66,5	66,5	66,5	
Ангарский	38:26:010201:1	38:26:010201:1	земельный участок	учтенный	домохозяйство	Российская Федерация, Иркутская область, Ангарский городской округ, деревня Зуй, Совхозная, улица Заречная, участок 6	1208	1208,0	-	-	Земли населённых пунктов	Для строительства и последующей эксплуатации индивидуального жилищного жилого дома усадебного типа	-	-	запolderение	68,0	679,5	906,0	1208,0	1208,0	1208,0	
Ангарский		38:26:010201:1	жилой дом	-	домохозяйство	Российская Федерация, Иркутская область, Ангарский городской округ, деревня Зуй, Совхозная, улица Заречная, участок 6	68	68,0	-	-	Земли населённых пунктов	-	жилой жилой дом	-	запolderение	68,0	68,0	68,0	68,0	68,0	68,0	
Ангарский			сооружение	-	домохозяйство		60	60,0	-	-	Земли населённых пунктов	-	сооружение	-	запolderение	0,0	0,0	60,0	60,0	60,0	60,0	
Ангарский	38:26:010201:49	38:26:010201:49	земельный участок	учтенный	домохозяйство	Российская Федерация, Иркутская область, Ангарский городской округ, деревня Зуй, Совхозная, улица домохозяйствозелендоромокохозяйственная, участок 1	2487	2487,0	-	частная	Земли населённых пунктов	для эксплуатации индивидуального жилищного жилого дома	-	-	запolderение	297,0	1188,2	1827,9	2437,3	2487,0	2487,0	
Ангарский		38:26:010201:49	жилой дом	-	домохозяйство	Российская Федерация, Иркутская область, Ангарский городской округ, деревня Зуй, Совхозная, улица домохозяйствозелендоромокохозяйственная, участок 1	110	110,0	-	-	Земли населённых пунктов	-	жилой жилой дом	-	запolderение	110,0	110,0	110,0	110,0	110,0	110,0	

Район	Кадастровый номер объекта	Кадастровый номер земельного участка, на котором расположен объект	Тип (вид) объекта	Вид деятельности	Адрес	Площадь объекта, кв.м	Площадь застройки, кв.м	Длина в зоне застройки (для линейных объектов), м	Форма собственности	Категория земель	Разрешенный вид использования	Наименование ОКСа	Характеристика ОКСа (этажность, материал, количество)	Вид негативного воздействия	4000	4400	4800	5200	5600	6000	примечание
Ангарский		38:26:010201:49	сооружение	-	домохозяйство	76,8	76,8	-	-	Земли населённых пунктов	-	сооружение		загрязнение	45,0	76,8	76,8	76,8	76,8	76,8	2шт
Ангарский	38:26:010201:46	38:26:010201:46	земельный участок	учтенный	домохозяйство	1650	1650,0	-	частная	Земли населённых пунктов	для эксплуатации индивидуального домохозяйстволого жилой дома			загрязнение	0,0	0,0	0,0	0,0	49,5	1650,0	
Ангарский		38:26:010201:46	жилой дом	-	домохозяйство	117	117,0	-	-	Земли населённых пунктов	-	жилой жилой дом		загрязнение	0,0	0,0	0,0	0,0	0,0	117,0	
Ангарский		38:26:010201:46	сооружение	-	домохозяйство	124	124,0	-	-	Земли населённых пунктов	-	сооружение		загрязнение	0,0	0,0	0,0	0,0	0,0	124,0	2шт
Ангарский			сооружение	-	домохозяйство	49	49,0	-	-					загрязнение	0,0	0,0	0,0	0,0	0,0	49,0	
Ангарский	38:26:010201:186	38:26:010201:186	земельный участок	учтенный	домохозяйство	2359	2359,0	-	частная	Земли населённых пунктов	для эксплуатации индивидуального домохозяйстволого жилой дома			загрязнение	0,0	0,0	0,0	123,8	825,7	2359,0	
Ангарский	38:26:010201:40	38:26:010201:186	жилой дом	учтенный	домохозяйство	76	76,0	-	частная	Земли населённых пунктов	-	жилой жилой дом	1, деревянные	загрязнение	0,0	0,0	0,0	0,0	76,0	76,0	
Ангарский		38:26:010201:186	жилой дом	-	домохозяйство	115	115,0	-	-	Земли населённых пунктов	-	жилой жилой дом		загрязнение	0,0	0,0	0,0	115,0	115,0	115,0	
Ангарский		38:26:010201:186	сооружение	-	домохозяйство	47,5	47,5	-	-	Земли населённых пунктов	-	сооружение		загрязнение	0,0	0,0	0,0	47,5	47,5	47,5	
Ангарский	38:26:010898:136	38:26:010898:136	земельный участок	учтенный	Иркутская область	1135060	71893,4	-	-	категория не установлена	-			загрязнение	10870,3	18117,1	22646,4	30195,2	43136,1	71893,4	
Ангарский	38:26:010134:11	38:26:010134:11	земельный участок	учтенный	сельхоз	596807	29840,4	-	частная	Земли сельскохозяйственного назначения	для сельскохозяйственной деятельности			загрязнение	0,0	0,0	0,0	191,0	2387,2	29840,4	
Ангарский	38:26:041301:1087	38:26:041301:1087	земельный участок	учтенный	энергетика	101051	25262,8	-	частная	Земли населённых пунктов	Для эксплуатации и размещения энергетического производственно-технологического комплекса, других объектов энергетического и вспомогательного производства ТЭЦ-10			загрязнение	22371,9	22828,4	23294,3	23769,7	24504,9	25262,8	водозабор
Ангарский		38:26:041301:1087	здание	-	энергетика	546	546,0	-	-	Земли населённых пунктов	-			загрязнение	546,0	546,0	546,0	546,0	546,0	546,0	водозабор
Ангарский	38:26:041301:789	38:26:041301:789	земельный участок	учтенный	домохозяйство	1141	456,4	-	-	Земли населённых пунктов	для ведения садоводства			загрязнение	208,2	297,5	300,5	333,9	351,4	456,4	
Ангарский	38:26:041301:773	38:26:041301:773	земельный участок	учтенный	домохозяйство	461	391,9	-	-	Земли населённых пунктов	для ведения садоводства			загрязнение	174,1	248,8	251,3	279,2	293,9	391,9	
Ангарский	38:26:041301:770	38:26:041301:770	земельный участок	учтенный	домохозяйство	625	562,5	-	-	Земли населённых пунктов	для ведения садоводства			загрязнение	260,0	371,4	375,1	416,8	438,8	562,5	
Ангарский		38:26:041301:770	жилой дом	-	домохозяйство	40,74	40,7	-	-	Земли населённых пунктов	-	жилой жилой дом		загрязнение	0,0	0,0	0,0	0,0	40,7	40,7	
Ангарский	38:26:041301:775	38:26:041301:775	земельный участок	учтенный	домохозяйство	575	460,0	-	-	Земли населённых пунктов	для ведения садоводства			загрязнение	212,6	303,7	306,8	340,9	358,8	460,0	
Ангарский		38:26:041301:775	жилой дом	-	домохозяйство	37,5	37,5	-	-	Земли населённых пунктов	-	жилой жилой дом		загрязнение	0,0	0,0	0,0	0,0	0,0	37,5	
Ангарский			сооружение	-	домохозяйство	37,5	37,5	-	-	Земли населённых пунктов	-	сооружение		загрязнение	0,0	37,5	37,5	37,5	37,5	37,5	

Район	Кадастровый номер объекта	Кадастровый номер земельного участка, на котором расположен объект	Тип (вид) объекта		Вид деятельности	Адрес	Площадь объекта, кв.м	Площадь застройки, кв.м	Длина в зоне застройки (для линейных объектов), м	Форма собственности	Категория земель	Разрешенный вид использования	Наименование ОКСа	Характеристика ОКСа (этажность, материал, количество)	Вид негативного воздействия	4000	4400	4800	5200	5600	6000	примечание
Ангарский	38:26:041301:790	38:26:041301:790	земельный участок	учтенный	Домохозяйство	Иркутская область, город Ангарск, Второй промышленный массив, квартал 34, СНТ "Юбилейное-3", участок 47	689	654,6		частная	Земли населённых пунктов	для ведения садоводства			загрязнение	0,0	387,8	391,7	435,3	458,2	654,6	
Ангарский		38:26:041301:790	жилой дом	-	Домохозяйство	Иркутская область, город Ангарск, Второй промышленный массив, квартал 34, СНТ "Юбилейное-3", участок 47	48	48,0		-	Земли населённых пунктов	-	жилой жилой дом		загрязнение	0,0	0,0	0,0	0,0	48,0	48,0	
Ангарский	38:26:041301:783	38:26:041301:783	земельный участок	учтенный	Домохозяйство	Иркутская область, город Ангарск, Второй промышленный массив, квартал 34, СНТ "Юбилейное-3", участок 48	790	782,1		частная	Земли населённых пунктов	для ведения садоводства			загрязнение	132,4	529,6	535,0	594,4	625,7	782,1	
Ангарский		38:26:041301:783	жилой дом	-	Домохозяйство	Иркутская область, город Ангарск, Второй промышленный массив, квартал 34, СНТ "Юбилейное-3", участок 48	27	27,0		-	Земли населённых пунктов	-	жилой жилой дом		загрязнение	27,0	27,0	27,0	27,0	27,0	27,0	
Ангарский	38:26:041301:784	38:26:041301:784	земельный участок	учтенный	Домохозяйство	Иркутская область, город Ангарск, Второй промышленный массив, квартал 34, СНТ "Юбилейное-3", участок 49	779	779,0		частная	Земли населённых пунктов	для ведения садоводства			загрязнение	382,1	509,5	599,4	666,0	701,1	779,0	
Ангарский		38:26:041301:784	жилой дом	-	Домохозяйство	Иркутская область, город Ангарск, Второй промышленный массив, квартал 34, СНТ "Юбилейное-3", участок 49	39,6	39,6		-	Земли населённых пунктов	-	жилой жилой дом		загрязнение			39,6	39,6	39,6	39,6	
Ангарский		38:26:041301:784	сооружение	-	Домохозяйство	Иркутская область, город Ангарск, Второй промышленный массив, квартал 34, СНТ "Юбилейное-3", участок 49	53,85	53,9		-	Земли населённых пунктов	-	сооружение		загрязнение	53,9	53,9	53,9	53,9	53,9	53,9	
Ангарский	38:26:041301:785	38:26:041301:785	земельный участок	учтенный	Домохозяйство	Иркутская область, город Ангарск, Второй промышленный массив, квартал 34, СНТ "Юбилейное-3", участок 50	772	772,0		-	Земли населённых пунктов	для ведения садоводства			загрязнение	501,9	576,9	641,0	674,7	710,2	772,0	
Ангарский		38:26:041301:785	жилой дом	-	Домохозяйство	Иркутская область, город Ангарск, Второй промышленный массив, квартал 34, СНТ "Юбилейное-3", участок 50	43	43,0		-	Земли населённых пунктов	-	жилой жилой дом		загрязнение	43,0	43,0	43,0	43,0	43,0	43,0	
Ангарский	38:26:041301:1705	38:26:041301:1705	земельный участок	учтенный	Домохозяйство	Российская Федерация, Иркутская область, город Ангарск, Второй промышленный массив, квартал 34, СНТ "Юбилейное-3", участок 51	829	829,0		частная	Земли населённых пунктов	для ведения садоводства			загрязнение	580,7	659,9	733,2	771,8	812,4	829,0	
Ангарский		38:26:041301:1705	жилой дом	-	Домохозяйство	Российская Федерация, Иркутская область, город Ангарск, Второй промышленный массив, квартал 34, СНТ "Юбилейное-3", участок 51	46,2	46,2		-	Земли населённых пунктов	-	жилой жилой дом		загрязнение	46,2	46,2	46,2	46,2	46,2	46,2	
Ангарский		38:26:041301:1705	сооружение	-	Домохозяйство	Российская Федерация, Иркутская область, город Ангарск, Второй промышленный массив, квартал 34, СНТ "Юбилейное-3", участок 51	35,64	35,6		-	Земли населённых пунктов	-	сооружение		загрязнение	0,0	0,0	35,6	35,6	35,6	35,6	Зшт
Ангарский	38:26:041301:1704	38:26:041301:1704	земельный участок	учтенный	Домохозяйство	Российская Федерация, Иркутская область, город Ангарск, Второй промышленный массив, квартал 34, СНТ "Юбилейное-3", участок 52	1029	1029,0		частная	Земли населённых пунктов	для ведения садоводства			загрязнение	586,9	707,0	831,8	924,2	1026,9	1029,0	
Ангарский		38:26:041301:1704	жилой дом	-	Домохозяйство	Российская Федерация, Иркутская область, город Ангарск, Второй промышленный массив, квартал 34, СНТ "Юбилейное-3", участок 52	50,5	50,5		-	Земли населённых пунктов	-	жилой жилой дом		загрязнение	0,0	0,0	50,5	50,5	50,5	50,5	
Ангарский		38:26:041301:1704	сооружение	-	Домохозяйство	Российская Федерация, Иркутская область, город Ангарск, Второй промышленный массив, квартал 34, СНТ "Юбилейное-3", участок 52	106,86	106,9		-	Земли населённых пунктов	-	сооружение		загрязнение	106,9	106,9	106,9	106,9	106,9	106,9	
Ангарский	38:26:041301:774	38:26:041301:774	земельный участок	учтенный	Домохозяйство	Иркутская область, город Ангарск, Второй промышленный массив, квартал 34, СНТ "Юбилейное-3", участок 54	893	893,0		-	Земли населённых пунктов	для ведения садоводства			загрязнение	404,0	621,5	776,9	893,0	893,0	893,0	
Ангарский		38:26:041301:774	жилой дом	-	Домохозяйство	Иркутская область, город Ангарск, Второй промышленный массив, квартал 34, СНТ "Юбилейное-3", участок 54	42	42,0		-	Земли населённых пунктов	-	жилой жилой дом		загрязнение	0,0	0,0	42,0	42,0	42,0	42,0	
Ангарский	38:26:041301:772	38:26:041301:772	земельный участок	учтенный	Домохозяйство	Иркутская область, город Ангарск, Второй промышленный массив, квартал 34, СНТ "Юбилейное-3", участок 53	815	815,0		-	Земли населённых пунктов	для ведения садоводства			загрязнение	368,7	567,2	709,1	529,8	815,0	815,0	
Ангарский		38:26:041301:772	жилой дом	-	Домохозяйство	Иркутская область, город Ангарск, Второй промышленный массив, квартал 34, СНТ "Юбилейное-3", участок 53	47,4	47,4		-	Земли населённых пунктов	-	жилой жилой дом		загрязнение		47,4	47,4	47,4	47,4	47,4	
Ангарский		38:26:041301:772	сооружение	-	Домохозяйство	Иркутская область, город Ангарск, Второй промышленный массив, квартал 34, СНТ "Юбилейное-3", участок 53	26	26,0		-	Земли населённых пунктов	-	сооружение		загрязнение	26,0	26,0	26,0	26,0	26,0	26,0	
Ангарский	38:26:041301:779	38:26:041301:779	земельный участок	учтенный	Домохозяйство	Иркутская область, город Ангарск, Второй промышленный массив, квартал 34, СНТ "Юбилейное-3", участок 41	955	19,1		-	Земли населённых пунктов	-			загрязнение	0,0	0,0	0,0	0,0	0,0	19,1	

Район	Кадастровый номер объекта	Кадастровый номер земельного участка, на котором расположен объект	Тип (вид) объекта		Вид деятельности	Адрес	Площадь объекта, кв.м	Площадь застройки, кв.м	Длина в зоне застройки (для линейных объектов), м	Форма собственности	Категория земель	Разрешенный вид использования	Наименование ОКСа	Характеристика ОКСа (этажность, материал, количество)	Вид негативного воздействия	4000	4400	4800	5200	5600	6000	примечание
Ангарский	38:26:041301:780	38:26:041301:780	земельный участок	учтенный	домохозяйство	Иркутская область, город Ангарск, Второй промышленный массив, квартал 34, СНТ "Юбилейное-3", участок 40	1043	83,4	-	частная	Земли населённых пунктов	-			запoление	0,0	0,0	0,0	0,0	0,0	83,4	
Ангарский	38:26:041301:771	38:26:041301:771	земельный участок	учтенный	домохозяйство	Иркутская область, город Ангарск, Второй промышленный массив, квартал 34, СНТ "Юбилейное-3", участок 39	963	240,8	-	-	Земли населённых пунктов	для ведения садоводства			запoление	0,0	0,0	0,0	0,0	0,0	240,8	
Ангарский	38:26:041301:763	38:26:041301:763	земельный участок	учтенный	домохозяйство	Иркутская область, город Ангарск, Второй промышленный массив, квартал 34, СНТ "Юбилейное-3", участок 38	1143	18,5	-	-	Земли населённых пунктов	для ведения садоводства			запoление	0,0	0,0	0,0	0,0	0,0	18,5	
Ангарский	38:26:041301:796	38:26:041301:796	земельный участок	учтенный	домохозяйство	Иркутская область, город Ангарск, Второй промышленный массив, квартал 34, СНТ "Юбилейное-3"	5600	2520,0	-	-	Земли населённых пунктов	для эксплуатации земель общего пользования			запoление	0,0	0,0	20,2	201,6	504,0	2520,0	
Ангарский	38:26:041312:137	38:26:041312:137	земельный участок	учтенный	домохозяйство	Иркутская область, город Ангарск, Второй промышленный массив, квартал 34, СНТ "Огонек", участок 128	1271	1258,3	-	частная	Земли населённых пунктов	Для ведения садоводства			запoление	0,0	0,0	0,0	198,2	440,4	1258,3	
Ангарский		38:26:041312:137	жилой дом	-	домохозяйство	Иркутская область, город Ангарск, Второй промышленный массив, квартал 34, СНТ "Огонек", участок 128	33,95	34,0	-	-	Земли населённых пунктов	-	жилой жилой дом		запoление	0,0	0,0	0,0	0,0	0,0	34,0	
Ангарский		38:26:041312:137	сооружение	-	домохозяйство	Иркутская область, город Ангарск, Второй промышленный массив, квартал 34, СНТ "Огонек", участок 128	70	70,0	-	-	Земли населённых пунктов	-	сооружение		запoление	0,0	0,0	0,0	0,0	40,0	70,0	
Ангарский	38:26:041312:300	38:26:041312:300	земельный участок	учтенный	домохозяйство	Иркутская область, город Ангарск, Второй промышленный массив, квартал 34, СНТ "Огонек", участок 153	1451	1451,0	-	частная	Земли населённых пунктов	Для ведения садоводства			запoление	950,0	1266,7	1407,5	1451,0	1451,0	1451,0	
Ангарский		38:26:041312:300	жилой дом	-	домохозяйство	Иркутская область, город Ангарск, Второй промышленный массив, квартал 34, СНТ "Огонек", участок 153	78	78,0	-	-	Земли населённых пунктов	-	жилой жилой дом		запoление	78,0	78,0	78,0	78,0	78,0	78,0	
Ангарский		38:26:041312:300	сооружение	-	домохозяйство	Иркутская область, город Ангарск, Второй промышленный массив, квартал 34, СНТ "Огонек", участок 153	46	46,0	-	-	Земли населённых пунктов	-	сооружение		запoление	46,0	46,0	46,0	46,0	46,0	46,0	
Ангарский	38:26:041312:133	38:26:041312:133	земельный участок	учтенный	домохозяйство	Иркутская область, город Ангарск, Второй промышленный массив, квартал 34, СНТ "Огонек", участок 124а	521	52,1	-	частная	Земли населённых пунктов	Для ведения садоводства			запoление	0,0	0,0	0,0	0,0	0,0	52,1	
Ангарский	38:26:041312:132	38:26:041312:132	земельный участок	учтенный	домохозяйство	Иркутская область, город Ангарск, Второй промышленный массив, квартал 34, СНТ "Огонек", участок 124	676	67,6	-	частная	Земли населённых пунктов	Для ведения садоводства			запoление	0,0	0,0	0,0	0,0	0,0	67,6	
Ангарский	38:26:041312:134	38:26:041312:134	земельный участок	учтенный	домохозяйство	Иркутская область, город Ангарск, Второй промышленный массив, квартал 34, СНТ "Огонек", участок 125	603	54,3	-	-	Земли населённых пунктов	Для ведения садоводства			запoление	0,0	0,0	0,0	0,0	0,0	54,3	
Ангарский	38:26:041312:135	38:26:041312:135	земельный участок	учтенный	домохозяйство	Иркутская область, город Ангарск, Второй промышленный массив, квартал 34, СНТ "Огонек", участок 126	733	14,7	-	частная	Земли населённых пунктов	Для ведения садоводства			запoление	0,0	0,0	0,0	0,0	0,0	14,7	
Ангарский	38:26:041312:136	38:26:041312:136	земельный участок	учтенный	домохозяйство	Иркутская область, город Ангарск, Второй промышленный массив, квартал 34, СНТ "Огонек", участок 127	1050	1050,0	-	частная	Земли населённых пунктов	Для ведения садоводства			запoление	0,0	0,0	0,0	0,0	0,0	1050,0	
Ангарский	38:26:041312:131	38:26:041312:131	земельный участок	учтенный	домохозяйство	Иркутская область, город Ангарск, Второй промышленный массив, квартал 34, СНТ "Огонек", участок 123	768	768,0	-	частная	Земли населённых пунктов	Для ведения садоводства			запoление	0,0	0,0	0,0	215,0	537,6	768,0	
Ангарский		38:26:041312:131	жилой дом	-	домохозяйство	Иркутская область, город Ангарск, Второй промышленный массив, квартал 34, СНТ "Огонек", участок 123	30	30,0	-	-	Земли населённых пунктов	-	жилой жилой дом		запoление	0,0	0,0	0,0	0,0	0,0	30,0	
Ангарский	38:26:041312:470	38:26:041312:470	земельный участок	учтенный	домохозяйство	Иркутская область, город Ангарск, Второй промышленный массив, квартал 34, СНТ "Огонек", участок 152	983	983,0	-	частная	Земли населённых пунктов	Для ведения садоводства			запoление	620,4	827,2	973,2	983,0	983,0	983,0	
Ангарский	38:26:041312:482	38:26:041312:470	жилой дом	учтенный	домохозяйство	Иркутская область, город Ангарск, Второй промышленный массив, квартал 34, СНТ "Огонек", участок 152	108,5	108,5	-	частная	Земли населённых пунктов	-	жилой жилой дом	2, деревянные	запoление	0,0	108,5	108,5	108,5	108,5	108,5	
Ангарский	38:26:041312:159	38:26:041312:159	земельный участок	учтенный	домохозяйство	Иркутская область, город Ангарск, Второй промышленный массив, квартал 34, СНТ "Огонек", участок 151	539	539,0	-	-	Земли населённых пунктов	Для ведения садоводства			запoление	539,0	539,0	539,0	539,0	539,0	539,0	
Ангарский		38:26:041312:159	жилой дом	-	домохозяйство	Иркутская область, город Ангарск, Второй промышленный массив, квартал 34, СНТ "Огонек", участок 151	21,5	21,5	-	-	Земли населённых пунктов	-	жилой жилой дом		запoление	21,5	21,5	21,5	21,5	21,5	21,5	
Ангарский		38:26:041312:159	сооружение	-	домохозяйство	Иркутская область, город Ангарск, Второй промышленный массив, квартал 34, СНТ "Огонек", участок 151	44,3	44,3	-	-	Земли населённых пунктов	-	сооружение		запoление	44,3	44,3	44,3	44,3	44,3	44,3	

Район	Кадастровый номер объекта	Кадастровый номер земельного участка, на котором расположен объект	Тип (вид) объекта	учтенный	Вид детальности	Адрес	Площадь объекта, кв.м	Площадь застройки, кв.м	Длина в зоне застройки (для линейных объектов), м	Форма собственности	Категория земель	Разрешенный вид использования	Наименование ОКСа	Характеристика ОКСа (этажность, материал, количество)	Вид негативного воздействия	4000	4400	4800	5200	5600	6000	примечание
Ангарский	38:26:041312:298	38:26:041312:298	земельный участок	учтенный	общие	Российская Федерация, Иркутская область, Ангарский городской округ, город Ангарск, Второй промышленный массив, квартал 34, СНТ "Огонек", земельный участок 155	19624	2943,6		частная	Земли населённых пунктов	для эксплуатации земель общего пользования			загрязнение	537,0	716,0	795,6	994,5	1170,0	2943,6	
Ангарский	38:26:041312:478	38:26:041312:478	земельный участок	учтенный	домохозяйство	Иркутская область, город Ангарск, Второй промышленный массив, квартал 34, СНТ "Огонек", участок 150	1105	1105,0		частная	Земли населённых пунктов	Для ведения садоводства			загрязнение	845,3	994,5	1105,0	1105,0	1105,0	1105,0	
Ангарский		38:26:041312:478	сооружение	-	домохозяйство	Иркутская область, город Ангарск, Второй промышленный массив, квартал 34, СНТ "Огонек", участок 150	24	24,0		-	Земли населённых пунктов	-	сооружение		загрязнение	24,0	24,0	24,0	24,0	24,0	24,0	
Ангарский	38:26:041312:130	38:26:041312:130	земельный участок	учтенный	домохозяйство	Иркутская область, город Ангарск, Второй промышленный массив, квартал 34, СНТ "Огонек", участок 122	662	662,0		-	Земли населённых пунктов	Для ведения садоводства			загрязнение	0,0	0,0	32,4	324,4	463,4	662,0	
Ангарский		38:26:041312:130	жилой дом	-	домохозяйство	Иркутская область, город Ангарск, Второй промышленный массив, квартал 34, СНТ "Огонек", участок 122	80,5	80,5		-	Земли населённых пунктов	-	жилой жилой дом		загрязнение	0,0	0,0	0,0	80,5	80,5	80,5	
Ангарский		38:26:041312:130	сооружение	-	домохозяйство	Иркутская область, город Ангарск, Второй промышленный массив, квартал 34, СНТ "Огонек", участок 122	56,75	56,8		-	Земли населённых пунктов	-	сооружение		загрязнение	0,0	0,0	32,0	32,0	32,0	56,8	2шт
Ангарский	38:26:041312:129	38:26:041312:129	земельный участок	учтенный	домохозяйство	Иркутская область, город Ангарск, Второй промышленный массив, квартал 34, СНТ "Огонек", участок 121	804	804,0		-	Земли населённых пунктов	Для ведения садоводства			загрязнение	0,0	0,0	0,0	289,4	482,4	804,0	
Ангарский		38:26:041312:129	жилой дом	-	домохозяйство	Иркутская область, город Ангарск, Второй промышленный массив, квартал 34, СНТ "Огонек", участок 121, 122	83,36	83,4		-	Земли населённых пунктов	-	жилой жилой дом		загрязнение	0,0	0,0	0,0	0,0	0,0	83,4	2шт
Ангарский		38:26:041312:129	сооружение	-	домохозяйство	Иркутская область, город Ангарск, Второй промышленный массив, квартал 34, СНТ "Огонек", участок 121	31,32	31,3		-	Земли населённых пунктов	-	сооружение		загрязнение	0,0	0,0	0,0	31,3	31,3	31,3	
Ангарский	38:26:041312:460	38:26:041312:460	земельный участок	учтенный	домохозяйство	Иркутская область, город Ангарск, Второй промышленный массив, квартал 34, СНТ "Огонек", участок 149	548	548,0		частная	Земли населённых пунктов	Для ведения садоводства			загрязнение	419,2	493,2	548,0	548,0	548,0	548,0	
Ангарский		38:26:041312:460	сооружение	-	домохозяйство	Иркутская область, город Ангарск, Второй промышленный массив, квартал 34, СНТ "Огонек", участок 149	35,5	35,5		-	Земли населённых пунктов	-	сооружение		загрязнение	35,5	35,5	35,5	35,5	35,5	35,5	
Ангарский	38:26:041312:476	38:26:041312:476	земельный участок	учтенный	домохозяйство	Иркутская область, город Ангарск, Второй промышленный массив, квартал 34, СНТ "Огонек", участок 154	520	520,0		частная	Земли населённых пунктов	Для ведения садоводства			загрязнение	397,8	468,0	520,0	520,0	520,0	520,0	
Ангарский	38:26:041312:303	38:26:041312:303	земельный участок	учтенный	домохозяйство	Иркутская область, город Ангарск, Второй промышленный массив, квартал 34, СНТ "Огонек", участок 148	708	708,0		частная	Земли населённых пунктов	Для ведения садоводства			загрязнение	424,8	566,4	708,0	708,0	708,0	708,0	
Ангарский	38:26:041312:305	38:26:041312:303	жилой дом	учтенный	домохозяйство	Иркутская область, г. Ангарск, Второй промышленный массив, квартал 34, СНТ "Огонек", д. 148	140,6	140,6		частная	Земли населённых пунктов	-	жилой жилой дом	2, смешанные	загрязнение	140,6	140,6	140,6	140,6	140,6	140,6	
Ангарский	38:26:041312:128	38:26:041312:128	земельный участок	учтенный	домохозяйство	Иркутская область, город Ангарск, Второй промышленный массив, квартал 34, СНТ "Огонек", участок 120	804	804,0		-	Земли населённых пунктов	Для ведения садоводства			загрязнение	0,0	0,0	804,0	804,0	804,0	804,0	
Ангарский		38:26:041312:128	жилой дом	-	домохозяйство	Иркутская область, город Ангарск, Второй промышленный массив, квартал 34, СНТ "Огонек", участок 120	40	40,0		-	Земли населённых пунктов	-	жилой жилой дом		загрязнение	0,0	0,0	0,0	0,0	0,0	40,0	
Ангарский		38:26:041312:128	сооружение	-	домохозяйство	Иркутская область, город Ангарск, Второй промышленный массив, квартал 34, СНТ "Огонек", участок 120	28	28,0		-	Земли населённых пунктов	-	сооружение		загрязнение	0,0	0,0	0,0	0,0	28,0	28,0	
Ангарский	38:26:041312:270	38:26:041312:270	земельный участок	учтенный	домохозяйство	Иркутская область, город Ангарск, Второй промышленный массив, квартал 34, СНТ "Огонек", участок 119 а	748	748,0		-	Земли населённых пунктов	Для ведения садоводства			загрязнение	0,0	31,4	209,4	299,2	748,0	748,0	
Ангарский		38:26:041312:270	жилой дом	-	домохозяйство	Иркутская область, город Ангарск, Второй промышленный массив, квартал 34, СНТ "Огонек", участок 119 а	59,5	59,5		-	Земли населённых пунктов	-	жилой жилой дом		загрязнение	0,0	0,0	0,0	0,0	0,0	59,5	
Ангарский		38:26:041312:270	сооружение	-	домохозяйство	Иркутская область, город Ангарск, Второй промышленный массив, квартал 34, СНТ "Огонек", участок 119 а	26,4	26,4		-	Земли населённых пунктов	-	сооружение		загрязнение	0,0	0,0	0,0	0,0	0,0	26,4	
Ангарский	38:26:041312:468	38:26:041312:468	земельный участок	учтенный	домохозяйство	Иркутская область, город Ангарск, Второй промышленный массив, квартал 34, СНТ "Огонек", участок 147	801	801,0		частная	Земли населённых пунктов	Для ведения садоводства			загрязнение	374,5	680,9	801,0	801,0	801,0	801,0	



Район	Кадастровый номер объекта	Кадастровый номер земельного участка, на котором расположен объект	Тип (вид) объекта	Вид деятельности	Адрес	Площадь объекта, кв.м	Площадь застройки, кв.м	Длина в зоне застройки (для линейных объектов), м	Форма собственности	Категория земель	Разрешенный вид использования	Наименование ОКСа	Характеристика ОКСа (этажность, материал, количество)	Вид негативного воздействия	4000	4400	4800	5200	5600	6000	примечание
Ангарский		38:26:041312:468	сооружение	-	Домохозяйство	Иркутская область, город Ангарск, Второй промышленный массив, квартал 34, СНТ "Огонек", участок 147	25	25,0	-	Земли населённых пунктов	-	сооружение		запolderение	25,0	25,0	25,0	25,0	25,0	25,0	
Ангарский	38:26:041312:154	38:26:041312:154	земельный участок	учтенный	домохозяйство	Иркутская область, город Ангарск, Второй промышленный массив, квартал 34, СНТ "Огонек", участок 146	985	985,0	частная	Земли населённых пунктов	Для ведения садоводства			запolderение	608,2	935,8	985,0	985,0	985,0	985,0	
Ангарский		38:26:041312:154	жилой дом	-	Домохозяйство	Иркутская область, город Ангарск, Второй промышленный массив, квартал 34, СНТ "Огонек", участок 146	36	36,0	-	Земли населённых пунктов	-	жилой жилой дом		запolderение	36,0	36,0	36,0	36,0	36,0	36,0	
Ангарский	38:26:041312:469	38:26:041312:469	земельный участок	учтенный	домохозяйство	Иркутская область, город Ангарск, Второй промышленный массив, квартал 34, СНТ "Огонек", участок 118	902	884,0	частная	Земли населённых пунктов	Для ведения садоводства			запolderение	0,0	0,0	83,5	278,4	397,8	884,0	
Ангарский		38:26:041312:469	жилой дом	-	Домохозяйство	Иркутская область, город Ангарск, Второй промышленный массив, квартал 34, СНТ "Огонек", участок 118	35,36	35,4	-	Земли населённых пунктов	-	жилой жилой дом		запolderение	0,0	0,0	0,0	0,0	0,0	35,4	
Ангарский	38:26:041312:125	38:26:041312:125	земельный участок	учтенный	домохозяйство	Иркутская область, город Ангарск, Второй промышленный массив, квартал 34, СНТ "Огонек", участок 117	1186	1008,1	частная	Земли населённых пунктов	Для ведения садоводства			запolderение	0,0	0,0	142,9	317,6	453,6	1008,1	
Ангарский		38:26:041312:125	жилой дом	-	Домохозяйство	Иркутская область, город Ангарск, Второй промышленный массив, квартал 34, СНТ "Огонек", участок 117	52,5	52,5	-	Земли населённых пунктов	-	жилой жилой дом		запolderение	0,0	0,0	0,0	0,0	52,5	52,5	
Ангарский		38:26:041312:125	сооружение	-	Домохозяйство	Иркутская область, город Ангарск, Второй промышленный массив, квартал 34, СНТ "Огонек", участок 117	65	65,0	-	Земли населённых пунктов	-	сооружение		запolderение	0,0	0,0	0,0	0,0	0,0	65,0	
Ангарский	38:26:041312:124	38:26:041312:124	земельный участок	учтенный	домохозяйство	Иркутская область, город Ангарск, Второй промышленный массив, квартал 34, СНТ "Огонек", участок 116	926	787,1	частная	Земли населённых пунктов	Для ведения садоводства			запolderение	0,0	0,0	111,6	247,9	354,2	787,1	
Ангарский	38:26:041312:455	38:26:041312:124	жилой дом	учтенный	домохозяйство	Российская Федерация, Иркутская область, город Ангарск, Второй промышленный массив, квартал 34, СНТ "Огонек", жилой дом 116	82,3	82,3	частная	Земли населённых пунктов	-	жилой жилой дом	2, деревянные	запolderение	0,0	0,0	0,0	0,0	0,0	82,3	
Ангарский	38:26:041312:123	38:26:041312:123	земельный участок	учтенный	домохозяйство	Иркутская область, город Ангарск, Второй промышленный массив, квартал 34, СНТ "Огонек", участок 115	957	765,6	-	Земли населённых пунктов	Для ведения садоводства			запolderение	0,0	0,0	168,0	373,2	497,6	765,6	
Ангарский	38:26:041312:461	38:26:041312:123	жилой дом	учтенный	домохозяйство	Иркутская область, г. Ангарск, Второй промышленный массив, квартал 34, СНТ "Огонек", жилой дом 115	23,3	23,3	частная	Земли населённых пунктов	-	жилой жилой дом	1, деревянные	запolderение	0,0	0,0	0,0	0,0	0,0	23,3	
Ангарский	38:26:041312:122	38:26:041312:122	земельный участок	учтенный	домохозяйство	Иркутская область, город Ангарск, Второй промышленный массив, квартал 34, СНТ "Огонек", участок 114	969	678,3	частная	Земли населённых пунктов	Для ведения садоводства			запolderение	0,0	0,0	111,9	279,8	373,1	678,3	
Ангарский	38:26:041312:121	38:26:041312:121	земельный участок	учтенный	домохозяйство	Иркутская область, город Ангарск, Второй промышленный массив, квартал 34, СНТ "Огонек", участок 113	881	881,0	частная	Земли населённых пунктов	Для ведения садоводства			запolderение	0,0	0,0	178,4	396,5	528,6	881,0	
Ангарский	38:26:041312:488	38:26:041312:121	жилой дом	учтенный	домохозяйство	Иркутская область, город Ангарск, Второй промышленный массив, квартал 34, СНТ "Огонек", жилой дом 113	36,7	36,7	частная	Земли населённых пунктов	-	жилой жилой дом	2, деревянные	запolderение	0,0	0,0	0,0	0,0	0,0	36,7	
Ангарский	38:26:041312:120	38:26:041312:120	земельный участок	учтенный	домохозяйство	Иркутская область, город Ангарск, Второй промышленный массив, квартал 34, СНТ "Огонек", участок 112	885	708,0	-	Земли населённых пунктов	Для ведения садоводства			запolderение	0,0	0,0	136,3	272,6	389,4	708,0	
Ангарский		38:26:041312:120	жилой дом	-	Домохозяйство	Иркутская область, город Ангарск, Второй промышленный массив, квартал 34, СНТ "Огонек", участок 112	45,5	45,5	-	Земли населённых пунктов	-	жилой жилой дом		запolderение	0,0	0,0	0,0	0,0	0,0	45,5	
Ангарский	38:26:041312:304	38:26:041312:304	земельный участок	учтенный	домохозяйство	Иркутская область, город Ангарск, Второй промышленный массив, квартал 34, СНТ "Огонек", участок 111	896	716,8	частная	Земли населённых пунктов	Для ведения садоводства			запolderение	0,0	0,0	161,3	322,6	430,1	716,8	
Ангарский		38:26:041312:304	жилой дом	-	Домохозяйство	Иркутская область, город Ангарск, Второй промышленный массив, квартал 34, СНТ "Огонек", участок 111	21	21,0	-	Земли населённых пунктов	-	жилой жилой дом		запolderение	0,0	0,0	0,0	0,0	0,0	21,0	
Ангарский	38:26:041312:118	38:26:041312:118	земельный участок	учтенный	домохозяйство	Иркутская область, город Ангарск, Второй промышленный массив, квартал 34, СНТ "Огонек", участок 110	899	764,2	-	Земли населённых пунктов	Для ведения садоводства			запolderение	0,0	0,0	147,1	294,2	420,3	764,2	
Ангарский		38:26:041312:118	жилой дом	-	Домохозяйство	Иркутская область, город Ангарск, Второй промышленный массив, квартал 34, СНТ "Огонек", участок 110	76,5	76,5	-	Земли населённых пунктов	-	жилой жилой дом		запolderение	0,0	0,0	0,0	0,0	0,0	76,5	

Район	Кадастровый номер объекта	Кадастровый номер земельного участка, на котором расположен объект	Тип (вид) объекта		Вид деятельности	Адрес	Площадь объекта, кв.м	Площадь застройки, кв.м	Длина в зоне застройки (для линейных объектов), м	Форма собственности	Категория земель	Разрешенный вид использования	Наименование ОКСа	Характеристика ОКСа (этажность, материал, количество)	Вид негативного воздействия	4000	4400	4800	5200	5600	6000	примечание
Ангарский	38:26:041312:116	38:26:041312:116	земельный участок	учтенный	домохозяйство	Иркутская область, город Ангарск, Второй промышленный массив, квартал 34, СНТ "Огонек", участок 109	763	686,7	-	-	Земли населённых пунктов	Для ведения садоводства			заполнение	0,0	0,0	212,1	385,7	494,4	686,7	
Ангарский		38:26:041312:116	жилой дом	-	домохозяйство	Иркутская область, город Ангарск, Второй промышленный массив, квартал 34, СНТ "Огонек", участок 109	48	48,0	-	-	Земли населённых пунктов	-	жилой жилой дом		заполнение	0,0	0,0	0,0	0,0	0,0	48,0	
Ангарский	38:26:041312:115	38:26:041312:115	земельный участок	учтенный	домохозяйство	Иркутская область, город Ангарск, Второй промышленный массив, квартал 34, СНТ "Огонек", участок 108	1127	1014,3	-	-	Земли населённых пунктов	Для ведения садоводства			заполнение	0,0	61,7	411,4	632,9	791,2	1014,3	
Ангарский		38:26:041312:115	жилой дом	-	домохозяйство	Иркутская область, город Ангарск, Второй промышленный массив, квартал 34, СНТ "Огонек", участок 108	33	33,0	-	-	Земли населённых пунктов	-	жилой жилой дом		заполнение	0,0				0,0	33,0	
Ангарский	38:26:041312:114	38:26:041312:114	земельный участок	учтенный	домохозяйство	Иркутская область, город Ангарск, Второй промышленный массив, квартал 34, СНТ "Огонек", участок 107	1073	1008,6	-	-	Земли населённых пунктов	Для ведения садоводства			заполнение	0,0	70,3	351,4	540,6	675,8	1008,6	
Ангарский		38:26:041312:114	жилой дом	-	домохозяйство	Иркутская область, город Ангарск, Второй промышленный массив, квартал 34, СНТ "Огонек", участок 107	55,25	55,3	-	-	Земли населённых пунктов	-	жилой жилой дом		заполнение	0,0				0,0	55,3	
Ангарский	38:26:041312:1	38:26:041312:1	земельный участок	учтенный	домохозяйство	Иркутская область, город Ангарск, Второй промышленный массив, квартал 34, СНТ "Огонек"	5869	2054,2	-	-	Земли населённых пунктов	Для эксплуатации садовых участков			заполнение	476,7	595,8	794,4	934,6	1335,2	2054,2	
Ангарский		38:26:041312:1	жилой дом	-	домохозяйство	Иркутская область, город Ангарск, Второй промышленный массив, квартал 34, СНТ "Огонек"	42	42,0	-	-	Земли населённых пунктов	-	жилой жилой дом		заполнение	0,0	0,0	0,0	0,0	0,0	42,0	
Ангарский	38:26:041312:112	38:26:041312:112	земельный участок	учтенный	домохозяйство	Иркутская область, город Ангарск, Второй промышленный массив, квартал 34, СНТ "Огонек", участок 105	1035	931,5	-	-	Земли населённых пунктов	Для ведения садоводства			заполнение	0,0	0,0	219,8	399,6	512,3	931,5	
Ангарский	38:26:041312:465	38:26:041312:112	жилой дом	учтенный	домохозяйство	Иркутская область, г. Ангарск, Второй промышленный массив, кв-л 34, СНТ "Огонек", жилой дом 105	35	35,0	-	частная	Земли населённых пунктов	-	жилой жилой дом	1, деревянные	заполнение	0,0	0,0	0,0	0,0	0,0	35,0	
Ангарский		38:26:041312:112	сооружение	-	домохозяйство	Иркутская область, г. Ангарск, Второй промышленный массив, кв-л 34, СНТ "Огонек", жилой дом 105	72	72,0	-	-	Земли населённых пунктов	-	сооружение		заполнение	0,0	0,0	0,0	0,0	72,0	72,0	
Ангарский	38:26:041312:111	38:26:041312:111	земельный участок	учтенный	домохозяйство	Иркутская область, город Ангарск, Второй промышленный массив, квартал 34, СНТ "Огонек", участок 104	1137	1114,3	-	-	Земли населённых пунктов	Для ведения садоводства			заполнение	0,0	87,7	351,0	585,0	780,0	1114,3	
Ангарский		38:26:041312:111	жилой дом	-	домохозяйство	Иркутская область, город Ангарск, Второй промышленный массив, квартал 34, СНТ "Огонек", участок 104	42,24	42,2	-	-	Земли населённых пунктов	-	жилой жилой дом		заполнение	0,0	0,0	0,0	0,0	0,0	42,2	
Ангарский	38:26:041312:110	38:26:041312:110	земельный участок	учтенный	домохозяйство	Иркутская область, город Ангарск, Второй промышленный массив, квартал 34, СНТ "Огонек", участок 103	1099	1099,0	-	-	Земли населённых пунктов	Для ведения садоводства			заполнение	0,0	85,7	317,3	577,0	769,3	1099,0	
Ангарский		38:26:041312:110	жилой дом	-	домохозяйство	Иркутская область, город Ангарск, Второй промышленный массив, квартал 34, СНТ "Огонек", участок 103	49,5	49,5	-	-	Земли населённых пунктов	-	жилой жилой дом		заполнение	0,0	0,0	0,0	0,0	0,0	49,5	
Ангарский		38:26:041312:110	сооружение	-	домохозяйство	Иркутская область, город Ангарск, Второй промышленный массив, квартал 34, СНТ "Огонек", участок 103	55	55,0	-	-	Земли населённых пунктов	-	сооружение		заполнение	0,0	0,0	0,0	0,0	0,0	55,0	
Ангарский			сооружение	-	домохозяйство		66	66,0	-	-	Земли населённых пунктов	-	сооружение		заполнение	0,0	0,0	0,0	0,0	0,0	66,0	
Ангарский	38:26:041312:306	38:26:041312:306	земельный участок	учтенный	домохозяйство	Иркутская область, город Ангарск, Второй промышленный массив, квартал 34, СНТ "Огонек", участок 102	1067	1067,0	-	частная	Земли населённых пунктов	Для ведения садоводства			заполнение	0,0	209,7	466,1	665,8	853,6	1067,0	
Ангарский		38:26:041312:306	жилой дом	-	домохозяйство	Иркутская область, город Ангарск, Второй промышленный массив, квартал 34, СНТ "Огонек", участок 102	42	42,0	-	-	Земли населённых пунктов	-	жилой жилой дом		заполнение	0,0	0,0	0,0	0,0	0,0	42,0	
Ангарский		38:26:041312:306	сооружение	-	домохозяйство	Иркутская область, город Ангарск, Второй промышленный массив, квартал 34, СНТ "Огонек", участок 102	37,1	37,1	-	-	Земли населённых пунктов	-	сооружение		заполнение	0,0	0,0	0,0	0,0	0,0	37,1	
Ангарский	38:26:041312:108	38:26:041312:108	земельный участок	учтенный	домохозяйство	Иркутская область, город Ангарск, Второй промышленный массив, квартал 34, СНТ "Огонек", участок 101	962	962,0	-	частная	Земли населённых пунктов	Для ведения садоводства			заполнение	0,0	220,1	400,2	615,7	769,6	962,0	
Ангарский	38:26:041312:471	38:26:041312:108	баня	учтенный	домохозяйство	Иркутская область, г. Ангарск, Второй промышленный массив, квартал 34, СНТ "Огонек", участок 101	102	102,0	-	частная	Земли населённых пунктов	-	баня	2, прочие материалы	заполнение	0,0	102,0	102,0	102,0	102,0	102,0	
Ангарский	38:26:041312:107	38:26:041312:107	земельный участок	учтенный	домохозяйство	Иркутская область, город Ангарск, Второй промышленный массив, квартал 34, СНТ "Огонек", участок 100	924	924,0	-	-	Земли населённых пунктов	Для ведения садоводства			заполнение	0,0	196,5	436,6	623,7	831,6	924,0	

Район	Кадастровый номер объекта	Кадастровый номер земельного участка, на котором расположен объект	Тип (вид) объекта	Вид деятельности	Адрес	Площадь объекта, кв.м	Площадь застройки, кв.м	Длина в зоне застройки (для линейных объектов), м	Форма собственности	Категория земель	Разрешенный вид использования	Наименование ОКСа	Характеристика ОКСа (этажность, материал, количество)	Вид негативного воздействия	4000	4400	4800	5200	5600	6000	примечание
Ангарский		38:26:041312:107	жилой дом	-	домохозяйство	Иркутская область, город Ангарск, Второй промышленный массив, квартал 34, СНТ "Огонек", участок 100	33	33,0	-	Земли населённых пунктов	-	жилой жилой дом		загрязнение	0,0	0,0	0,0		0,0	33,0	
Ангарский		38:26:041312:107	сооружение	-	домохозяйство	Иркутская область, город Ангарск, Второй промышленный массив, квартал 34, СНТ "Огонек", участок 100	36	36,0	-	Земли населённых пунктов	-	сооружение		загрязнение	0,0	0,0	0,0	36,0	36,0	36,0	
Ангарский	38:26:041312:449	38:26:041312:449	земельный участок	учтенный	домохозяйство	Иркутская область, город Ангарск, Второй промышленный массив, квартал 34, СНТ "Огонек", участок 93	942	942,0	частная	Земли населённых пунктов	Для ведения садоводства			загрязнение	0,0	0,0	0,0	0,0	0,0	942,0	
Ангарский		38:26:041312:449	жилой дом	-	домохозяйство	Иркутская область, город Ангарск, Второй промышленный массив, квартал 34, СНТ "Огонек", участок 93	127,6	127,6	-	Земли населённых пунктов	-	жилой жилой дом		загрязнение	0,0	0,0	0,0	0,0	0,0	127,6	Зшт
Ангарский	38:26:041312:280	38:26:041312:280	земельный участок	учтенный	домохозяйство	Иркутская область, город Ангарск, Второй промышленный массив, квартал 34, СНТ "Огонек", участок 92	771	154,2	частная	Земли населённых пунктов	Для ведения садоводства			загрязнение	0,0	0,0	0,0	0,0	0,0	154,2	
Ангарский		38:26:041312:280	жилой дом	-	домохозяйство	Иркутская область, город Ангарск, Второй промышленный массив, квартал 34, СНТ "Огонек", участок 92	56	56,0	-	Земли населённых пунктов	-	жилой жилой дом		загрязнение	0,0	0,0	0,0	0,0	0,0	56,0	
Ангарский	38:26:041312:153	38:26:041312:153	земельный участок	учтенный	домохозяйство	Иркутская область, город Ангарск, Второй промышленный массив, квартал 34, СНТ "Огонек", участок 145	966	966,0	-	Земли населённых пунктов	Для ведения садоводства			загрязнение	702,8	937,0	966,0	966,0	966,0	966,0	
Ангарский		38:26:041312:153	жилой дом	-	домохозяйство	Иркутская область, город Ангарск, Второй промышленный массив, квартал 34, СНТ "Огонек", участок 145	31	31,0	-	Земли населённых пунктов	-	жилой жилой дом		загрязнение	31,0	31,0	31,0	31,0	31,0	31,0	
Ангарский		38:26:041312:153	сооружение	-	домохозяйство	Иркутская область, город Ангарск, Второй промышленный массив, квартал 34, СНТ "Огонек", участок 145	37	37,0	-	Земли населённых пунктов	-	сооружение		загрязнение	37,0	37,0	37,0	37,0	37,0	37,0	
Ангарский	38:26:041312:448	38:26:041312:448	земельный участок	учтенный	домохозяйство	Иркутская область, город Ангарск, Второй промышленный массив, квартал 34, СНТ "Огонек", участок 144	855	855,0	частная	Земли населённых пунктов	Для ведения садоводства			загрязнение	628,4	837,9	855,0	855,0	855,0	855,0	
Ангарский		38:26:041312:448	жилой дом	-	домохозяйство	Иркутская область, город Ангарск, Второй промышленный массив, квартал 34, СНТ "Огонек", участок 144	63,5	63,5	-	Земли населённых пунктов	-	жилой жилой дом		загрязнение	63,5	63,5	63,5	63,5	63,5	63,5	
Ангарский	38:26:041312:475	38:26:041312:475	земельный участок	учтенный	домохозяйство	Иркутская область, город Ангарск, Второй промышленный массив, квартал 34, СНТ "Огонек", участок 143	886	886,0	частная	Земли населённых пунктов	Для ведения садоводства			загрязнение	657,9	877,1	886,0	886,0	886,0	886,0	
Ангарский		38:26:041312:475	жилой дом	-	домохозяйство	Иркутская область, город Ангарск, Второй промышленный массив, квартал 34, СНТ "Огонек", участок 143	47,7	47,7	-	Земли населённых пунктов	-	жилой жилой дом		загрязнение	47,7	47,7	47,7	47,7	47,7	47,7	
Ангарский	38:26:041312:150	38:26:041312:150	земельный участок	учтенный	домохозяйство	Иркутская область, город Ангарск, Второй промышленный массив, квартал 34, СНТ "Огонек", участок 142	874	874,0	-	Земли населённых пунктов	Для ведения садоводства			загрязнение	642,4	856,5	874,0	874,0	874,0	874,0	
Ангарский		38:26:041312:150	жилой дом	-	домохозяйство	Иркутская область, город Ангарск, Второй промышленный массив, квартал 34, СНТ "Огонек", участок 142	70	70,0	-	Земли населённых пунктов	-	жилой жилой дом		загрязнение	70,0	70,0	70,0	70,0	70,0	70,0	
Ангарский	38:26:041312:149	38:26:041312:149	земельный участок	учтенный	домохозяйство	Иркутская область, город Ангарск, Второй промышленный массив, квартал 34, СНТ "Огонек", участок 141	840	840,0	частная	Земли населённых пунктов	Для ведения садоводства			загрязнение	617,4	823,2	840,0	840,0	840,0	840,0	
Ангарский		38:26:041312:149	жилой дом	-	домохозяйство	Иркутская область, город Ангарск, Второй промышленный массив, квартал 34, СНТ "Огонек", участок 141	23,4	23,4	-	Земли населённых пунктов	-	жилой жилой дом		загрязнение	23,4	23,4	23,4	23,4	23,4	23,4	
Ангарский	38:26:041312:148	38:26:041312:148	земельный участок	учтенный	домохозяйство	Иркутская область, город Ангарск, Второй промышленный массив, квартал 34, СНТ "Огонек", участок 139	934	934,0	частная	Земли населённых пунктов	Для ведения садоводства			загрязнение	686,5	915,3	934,0	934,0	934,0	934,0	
Ангарский		38:26:041312:148	жилой дом	-	домохозяйство	Иркутская область, город Ангарск, Второй промышленный массив, квартал 34, СНТ "Огонек", участок 139	22,5	22,5	-	Земли населённых пунктов	-	жилой жилой дом		загрязнение	22,5	22,5	22,5	22,5	22,5	22,5	
Ангарский		38:26:041312:148	сооружение	-	домохозяйство	Иркутская область, город Ангарск, Второй промышленный массив, квартал 34, СНТ "Огонек", участок 139	51	51,0	-	Земли населённых пунктов	-	сооружение		загрязнение	0,0	51,0	51,0	51,0	51,0	51,0	
Ангарский	38:26:041312:147	38:26:041312:147	земельный участок	учтенный	домохозяйство	Иркутская область, город Ангарск, Второй промышленный массив, квартал 34, СНТ "Огонек", участок 138	844	844,0	-	Земли населённых пунктов	Для ведения садоводства			загрязнение	668,4	835,6	844,0	844,0	844,0	844,0	
Ангарский		38:26:041312:147	жилой дом	-	домохозяйство	Иркутская область, город Ангарск, Второй промышленный массив, квартал 34, СНТ "Огонек", участок 138	40	40,0	-	Земли населённых пунктов	-	жилой жилой дом		загрязнение	40,0	40,0	40,0	40,0	40,0	40,0	

Район	Кадастровый номер объекта	Кадастровый номер земельного участка, на котором расположен объект	Тип (вид) объекта	Вид деятельности	Адрес	Площадь объекта, кв.м	Площадь застройки, кв.м	Длина в зоне застройки (для линейных объектов), м	Форма собственности	Категория земель	Разрешенный вид использования	Наименование ОКСа	Характеристика ОКСа (этажность, материал, количество)	Вид негативного воздействия	4000	4400	4800	5200	5600	6000	примечание
Ангарский		38:26:041312:147	сооружение	-	домохозяйство	Иркутская область, город Ангарск, Второй промышленный массив, квартал 34, СНТ "Огонек", участок 138	36	36,0	-	Земли населённых пунктов	-	сооружение		загрязнение	0,0	36,0	36,0	36,0	36,0	36,0	
Ангарский	38:26:041312:146	38:26:041312:146	земельный участок	учтенный	домохозяйство	Иркутская область, город Ангарск, Второй промышленный массив, квартал 34, СНТ "Огонек", участок 137	900	900,0	-	Земли населённых пунктов	Для ведения садоводства			загрязнение	765,0	900,0	900,0	900,0	900,0	900,0	
Ангарский		38:26:041312:146	жилой дом	-	домохозяйство	Иркутская область, город Ангарск, Второй промышленный массив, квартал 34, СНТ "Огонек", участок 137	80	80,0	-	Земли населённых пунктов	-	жилой жилой дом		загрязнение	80,0	80,0	80,0	80,0	80,0	80,0	
Ангарский		38:26:041312:146	сооружение	-	домохозяйство	Иркутская область, город Ангарск, Второй промышленный массив, квартал 34, СНТ "Огонек", участок 137	57	57,0	-	Земли населённых пунктов	-	сооружение		загрязнение	57,0	57,0	57,0	57,0	57,0	57,0	
Ангарский	38:26:041312:486	38:26:041312:486	земельный участок	учтенный	домохозяйство	Иркутская область, город Ангарск, Второй промышленный массив, квартал 34, СНТ "Огонек", участок 136	670	670,0	частная	Земли населённых пунктов	Для ведения садоводства			загрязнение	603,0	670,0	670,0	670,0	670,0	670,0	
Ангарский		38:26:041312:486	жилой дом	-	домохозяйство	Иркутская область, город Ангарск, Второй промышленный массив, квартал 34, СНТ "Огонек", участок 136	44,9	44,9	-	Земли населённых пунктов	-	жилой жилой дом		загрязнение	44,9	44,9	44,9	44,9	44,9	44,9	
Ангарский	38:26:041312:463	38:26:041312:463	земельный участок	учтенный	домохозяйство	Иркутская область, город Ангарск, Второй промышленный массив, квартал 34, СНТ "Огонек", участок 134	772	772,0	частная	Земли населённых пунктов	Для ведения садоводства			загрязнение	694,8	772,0	772,0	772,0	772,0	772,0	
Ангарский		38:26:041312:463	жилой дом	-	домохозяйство	Иркутская область, город Ангарск, Второй промышленный массив, квартал 34, СНТ "Огонек", участок 134	57,65	57,7	-	Земли населённых пунктов	-	жилой жилой дом		загрязнение	57,7	57,7	57,7	57,7	57,7	57,7	
Ангарский	38:26:041312:141	38:26:041312:141	земельный участок	учтенный	домохозяйство	Иркутская область, город Ангарск, Второй промышленный массив, квартал 34, СНТ "Огонек", участок 132	610	610,0	частная	Земли населённых пунктов	Для ведения садоводства			загрязнение	457,5	610,0	610,0	610,0	610,0	610,0	
Ангарский		38:26:041312:141	жилой дом	-	домохозяйство	Иркутская область, город Ангарск, Второй промышленный массив, квартал 34, СНТ "Огонек", участок 132	37,75	37,8	-	Земли населённых пунктов	-	жилой жилой дом		загрязнение	37,8	37,8	37,8	37,8	37,8	37,8	
Ангарский			сооружение	-	домохозяйство		57	57,0	-	Земли населённых пунктов	-	сооружение		загрязнение	57,0	57,0	57,0	57,0	57,0	57,0	
Ангарский	38:26:041311:3	38:26:041311:3	земельный участок	учтенный	домохозяйство	Иркутская обл., г. Ангарск, Второй промышленный массив, квартал 34, СНТ "Астра-1"	2635	2635,0	-	Земли населённых пунктов	Для ведения садоводства			загрязнение	176,1	1173,9	2608,7	2635,0	2635,0	2635,0	
Ангарский		38:26:041311:3	сооружение	-	домохозяйство	Иркутская обл., г. Ангарск, Второй промышленный массив, квартал 34, СНТ "Астра-1"	158,8	158,8	-	Земли населённых пунктов	-	сооружение		загрязнение	0,0		157,2	158,8	158,8	158,8	
Ангарский	38:26:041311:30	38:26:041311:30	земельный участок	учтенный	домохозяйство	Иркутская область, город Ангарск, Второй промышленный массив, квартал 34, СНТ "Астра-1", участок 26	1319	1319,0	частная	Земли населённых пунктов	Для ведения садоводства			загрязнение	0,0	66,0	1319,0	1319,0	1319,0	1319,0	
Ангарский		38:26:041311:30	жилой дом	-	домохозяйство	Иркутская область, город Ангарск, Второй промышленный массив, квартал 34, СНТ "Астра-1", участок 26	54	54,0	-	Земли населённых пунктов	-	жилой жилой дом		загрязнение	0,0	0,0	54,0	54,0	54,0	54,0	
Ангарский		38:26:041311:30	сооружение	-	домохозяйство	Иркутская область, город Ангарск, Второй промышленный массив, квартал 34, СНТ "Астра-1", участок 26	49	49,0	-	Земли населённых пунктов	-	сооружение		загрязнение	0,0	0,0	49,0	49,0	49,0	49,0	
Ангарский	38:26:041311:171	38:26:041311:171	земельный участок	учтенный	домохозяйство	Иркутская область, город Ангарск, Второй промышленный массив, квартал 34, СНТ "Астра-1", участок 25	649	649,0	частная	Земли населённых пунктов	Для ведения садоводства			загрязнение	0,0	64,9	649,0	649,0	649,0	649,0	
Ангарский		38:26:041311:171	жилой дом	-	домохозяйство	Иркутская область, город Ангарск, Второй промышленный массив, квартал 34, СНТ "Астра-1", участок 25	58,5	58,5	-	Земли населённых пунктов	-	жилой жилой дом		загрязнение	0,0	0,0	58,5	58,5	58,5	58,5	
Ангарский	38:26:041311:28	38:26:041311:28	земельный участок	учтенный	домохозяйство	Иркутская область, город Ангарск, Второй промышленный массив, квартал 34, СНТ "Астра-1", участок 24	682	682,0	-	Земли населённых пунктов	Для ведения садоводства			загрязнение	0,0	6,8	682,0	682,0	682,0	682,0	
Ангарский		38:26:041311:28	жилой дом	-	домохозяйство	Иркутская область, город Ангарск, Второй промышленный массив, квартал 34, СНТ "Астра-1", участок 24	71,3	71,3	-	Земли населённых пунктов	-	жилой жилой дом		загрязнение	0,0	0,0	71,3	71,3	71,3	71,3	
Ангарский		38:26:041311:28	сооружение	-	домохозяйство	Иркутская область, город Ангарск, Второй промышленный массив, квартал 34, СНТ "Астра-1", участок 24	47,5	47,5	-	Земли населённых пунктов	-	сооружение		загрязнение	0,0	0,0	47,5	47,5	47,5	47,5	
Ангарский	38:26:041311:27	38:26:041311:27	земельный участок	учтенный	домохозяйство	Иркутская область, город Ангарск, Второй промышленный массив, квартал 34, СНТ "Астра-1", участок 23	771	771,0	-	Земли населённых пунктов	Для ведения садоводства			загрязнение	0,0	0,0	771,0	771,0	771,0	771,0	
Ангарский		38:26:041311:27	жилой дом	-	домохозяйство	Иркутская область, город Ангарск, Второй промышленный массив, квартал 34, СНТ "Астра-1", участок 23	80,5	80,5	-	Земли населённых пунктов	-	жилой жилой дом		загрязнение	0,0	0,0	80,5	80,5	80,5	80,5	
Ангарский	38:26:041311:26	38:26:041311:26	земельный участок	учтенный	домохозяйство	Иркутская область, город Ангарск, Второй промышленный массив, квартал 34, СНТ "Астра-1", участок 22	1022	1022,0	-	Земли населённых пунктов	Для ведения садоводства			загрязнение	0,0	0,0	1022,0	1022,0	1022,0	1022,0	
Ангарский		38:26:041311:26	жилой дом	-	домохозяйство	Иркутская область, город Ангарск, Второй промышленный массив, квартал 34, СНТ "Астра-1", участок 22	67,7	67,7	-	Земли населённых пунктов	-	жилой жилой дом		загрязнение	0,0	0,0	67,7	67,7	67,7	67,7	
Ангарский	38:26:041311:6	38:26:041311:6	земельный участок	учтенный	домохозяйство	Иркутская область, город Ангарск, Второй промышленный массив, квартал 34, СНТ "Астра-1", участок 1	1043	1043,0	-	Земли населённых пунктов	Для ведения садоводства			загрязнение	0,0	0,0	542,4	834,4	1043,0	1043,0	

Район	Кадастровый номер объекта	Кадастровый номер земельного участка, на котором расположен объект	Тип (вид) объекта	Вид деятельности	Адрес	Площадь объекта, кв.м	Площадь застройки, кв.м	Длина в зоне застройки (для линейных объектов), м	Форма собственности	Категория земель	Разрешенный вид использования	Наименование ОКСа	Характеристика ОКСа (этажность, материал, количество)	Вид негативного воздействия	4000	4400	4800	5200	5600	6000	примечание
Ангарский		38:26:041311:6	жилой дом	-	домохозяйство	Иркутская область, город Ангарск, Второй промышленный массив, квартал 34, СНТ "Астра-1", участок 1	83,9	83,9	-	Земли населённых пунктов	-	жилой жилой дом		запolderение	0,0	0,0	0,0	83,9	83,9	83,9	
Ангарский		38:26:041311:6	сооружение	-	домохозяйство	Иркутская область, город Ангарск, Второй промышленный массив, квартал 34, СНТ "Астра-1", участок 1	84,9	84,9	-	Земли населённых пунктов	-	сооружение		запolderение	0,0	0,0	84,9	84,9	84,9	84,9	
Ангарский	38:26:041311:8	38:26:041311:8	земельный участок	учтенный	домохозяйство	Иркутская область, город Ангарск, Второй промышленный массив, квартал 34, СНТ "Астра-1", участок 3	922	922,0	-	Земли населённых пунктов	Для ведения садоводства			запolderение	0,0	0,0	316,2	903,6	922,0	922,0	
Ангарский		38:26:041311:8	жилой дом	-	домохозяйство	Иркутская область, город Ангарск, Второй промышленный массив, квартал 34, СНТ "Астра-1", участок 3	57,5	57,5	-	Земли населённых пунктов	-	жилой жилой дом		запolderение	0,0	0,0	57,5	57,5	57,5	57,5	
Ангарский		38:26:041311:8	сооружение	-	домохозяйство	Иркутская область, город Ангарск, Второй промышленный массив, квартал 34, СНТ "Астра-1", участок 3	72	72,0	-	Земли населённых пунктов	-	сооружение		запolderение	0,0	0,0	72,0	72,0	72,0	72,0	
Ангарский	38:26:041311:10	38:26:041311:10	земельный участок	учтенный	домохозяйство	Иркутская область, город Ангарск, Второй промышленный массив, квартал 34, СНТ "Астра-1", участок 5	857	857,0	-	частная	Для ведения садоводства			запolderение	0,0	0,0	300,0	857,0	857,0	857,0	
Ангарский		38:26:041311:10	жилой дом	-	домохозяйство	Иркутская область, город Ангарск, Второй промышленный массив, квартал 34, СНТ "Астра-1", участок 5	39	39,0	-	Земли населённых пунктов	-	жилой жилой дом		запolderение	0,0	0,0	0,0	39,0	39,0	39,0	
Ангарский		38:26:041311:10	сооружение	-	домохозяйство	Иркутская область, город Ангарск, Второй промышленный массив, квартал 34, СНТ "Астра-1", участок 5	52,6	52,6	-	Земли населённых пунктов	-	сооружение		запolderение	0,0	0,0	0,0	52,6	52,6	52,6	
Ангарский	38:26:041311:37	38:26:041311:37	земельный участок	учтенный	домохозяйство	Иркутская область, город Ангарск, Второй промышленный массив, квартал 34, СНТ "Астра-1", участок 7	847	847,0	-	частная	Для ведения садоводства			запolderение	0,0	0,0	296,5	847,0	847,0	847,0	
Ангарский		38:26:041311:37	жилой дом	-	домохозяйство	Иркутская область, город Ангарск, Второй промышленный массив, квартал 34, СНТ "Астра-1", участок 7	64	64,0	-	Земли населённых пунктов	-	жилой жилой дом		запolderение	0,0	0,0	0,0	64,0	64,0	64,0	
Ангарский	38:26:041311:14	38:26:041311:14	земельный участок	учтенный	домохозяйство	Иркутская область, город Ангарск, Второй промышленный массив, квартал 34, СНТ "Астра-1", участок 9	858	858,0	-	частная	Для ведения садоводства			запolderение	0,0	0,0	300,3	858,0	858,0	858,0	
Ангарский		38:26:041311:14	жилой дом	-	домохозяйство	Иркутская область, город Ангарск, Второй промышленный массив, квартал 34, СНТ "Астра-1", участок 9	92,8	92,8	-	Земли населённых пунктов	-	жилой жилой дом		запolderение	0,0	0,0	0,0	92,8	92,8	92,8	
Ангарский	38:26:041311:16	38:26:041311:16	земельный участок	учтенный	домохозяйство	Иркутская область, город Ангарск, Второй промышленный массив, квартал 34, СНТ "Астра-1", участок 11	863	863,0	-	Земли населённых пунктов	Для ведения садоводства			запolderение	0,0	0,0	388,4	863,0	863,0	863,0	
Ангарский		38:26:041311:16	жилой дом	-	домохозяйство	Иркутская область, город Ангарск, Второй промышленный массив, квартал 34, СНТ "Астра-1", участок 11	46,4	46,4	-	Земли населённых пунктов	-	жилой жилой дом		запolderение	0,0	0,0	0,0	46,4	46,4	46,4	
Ангарский	38:26:041311:57	38:26:041311:57	земельный участок	учтенный	домохозяйство	Российская Федерация, Иркутская область, Ангарский городской округ, город Ангарск, Второй промышленный массив, квартал 34, СНТ "Астра-1", участок 13	875	875,0	-	частная	Ведение дачного хозяйства			запolderение	0,0	0,0	656,3	875,0	875,0	875,0	
Ангарский	38:26:041311:58	38:26:041311:57	жилой дом	учтенный	домохозяйство	Российская Федерация, Иркутская область, Ангарский городской округ, город Ангарск, Второй промышленный массив, квартал 34, СНТ "Астра-1", жилой дом 13	60,2	60,2	-	частная	-	жилой жилой дом	1, бетонные	запolderение	0,0	0,0	60,2	60,2	60,2	60,2	
Ангарский		38:26:041311:57	жилой дом	-	домохозяйство	Российская Федерация, Иркутская область, Ангарский городской округ, город Ангарск, Второй промышленный массив, квартал 34, СНТ "Астра-1", жилой дом 13	32,5	32,5	-	Земли населённых пунктов	-	жилой жилой дом		запolderение	0,0	0,0	0,0	32,5	32,5	32,5	
Ангарский	38:26:041311:20	38:26:041311:20	земельный участок	учтенный	домохозяйство	Иркутская область, город Ангарск, Второй промышленный массив, квартал 34, СНТ "Астра-1", участок 15	813	813,0	-	Земли населённых пунктов	Для ведения садоводства			запolderение	0,0	0,0	707,3	813,0	813,0	813,0	
Ангарский		38:26:041311:20	жилой дом	-	домохозяйство	Иркутская область, город Ангарск, Второй промышленный массив, квартал 34, СНТ "Астра-1", участок 15	58,6	58,6	-	Земли населённых пунктов	-	жилой жилой дом		запolderение	0,0	0,0	58,6	58,6	58,6	58,6	
Ангарский	38:26:041311:52	38:26:041311:52	земельный участок	учтенный	домохозяйство	Иркутская область, город Ангарск, Второй промышленный массив, квартал 34, СНТ "Астра-1", участок 17	854	854,0	-	частная	Для ведения садоводства			запolderение	0,0	0,0	845,5	854,0	854,0	854,0	
Ангарский		38:26:041311:52	жилой дом	-	домохозяйство	Иркутская область, город Ангарск, Второй промышленный массив, квартал 34, СНТ "Астра-1", участок 17	68,8	68,8	-	Земли населённых пунктов	-	жилой жилой дом		запolderение	0,0	0,0	68,8	68,8	68,8	68,8	
Ангарский		38:26:041311:52	сооружение	-	домохозяйство	Иркутская область, город Ангарск, Второй промышленный массив, квартал 34, СНТ "Астра-1", участок 17	38	38,0	-	Земли населённых пунктов	-	сооружение		запolderение	0,0	0,0	38,0	38,0	38,0	38,0	
Ангарский	38:26:041311:24	38:26:041311:24	земельный участок	учтенный	домохозяйство	Иркутская область, город Ангарск, Второй промышленный массив, квартал 34, СНТ "Астра-1", участок 20	825	825,0	-	Земли населённых пунктов	Для ведения садоводства			запolderение	0,0	0,0	29,5	536,3	825,0	825,0	
Ангарский		38:26:041311:24	жилой дом	-	домохозяйство	Иркутская область, город Ангарск, Второй промышленный массив, квартал 34, СНТ "Астра-1", участок 20	70,6	70,6	-	Земли населённых пунктов	-	жилой жилой дом		запolderение	0,0	0,0	70,6	70,6	70,6	70,6	
Ангарский	38:26:041311:33	38:26:041311:33	земельный участок	учтенный	домохозяйство	Иркутская область, город Ангарск, Второй промышленный массив, квартал 34, СНТ "Астра-1", участок 18	610	610,0	-	частная	Для ведения садоводства			запolderение	0,0	0,0	0,0	305,0	610,0	610,0	
Ангарский		38:26:041311:33	жилой дом	-	домохозяйство	Иркутская область, город Ангарск, Второй промышленный массив, квартал 34, СНТ "Астра-1", участок 18	128,8	128,8	-	Земли населённых пунктов	-	жилой жилой дом		запolderение	0,0	0,0	0,0	128,8	128,8	128,8	
Ангарский	38:26:041311:21	38:26:041311:21	земельный участок	учтенный	домохозяйство	Иркутская область, город Ангарск, Второй промышленный массив, квартал 34, СНТ "Астра-1", участок 16	619	619,0	-	частная	Для ведения садоводства			запolderение	0,0	0,0	0,0	309,5	619,0	619,0	

Район	Кадастровый номер объекта	Кадастровый номер земельного участка, на котором расположен объект	Тип (вид) объекта	Вид деятельности	Адрес	Площадь объекта, кв.м	Площадь застройки, кв.м	Длина в зоне застройки (для линейных объектов), м	Форма собственности	Категория земель	Разрешенный вид использования	Наименование ОКСа	Характеристика ОКСа (этажность, материал, количество)	Вид негативного воздействия	4000	4400	4800	5200	5600	6000	примечание
Ангарский		38:26:041311:21	жилой дом	-	домохозяйство	Иркутская область, город Ангарск, Второй промышленный массив, квартал 34, СНТ "Астра-1", участок 16	31,5	31,5	-	Земли населённых пунктов	-	жилой жилой дом		запolderение	0,0	0,0	0,0	31,5	31,5	31,5	
Ангарский	38:26:041311:19	38:26:041311:19	земельный участок	учтенный	домохозяйство	Иркутская область, город Ангарск, Второй промышленный массив, квартал 34, СНТ "Астра-1", участок 14	673	673,0	-	Земли населённых пунктов	Для ведения садоводства			запolderение	0,0	0,0	0,0	293,8	652,8	673,0	
Ангарский		38:26:041311:19	жилой дом	-	домохозяйство	Иркутская область, город Ангарск, Второй промышленный массив, квартал 34, СНТ "Астра-1", участок 14	56	56,0	-	Земли населённых пунктов	-	жилой жилой дом		запolderение	0,0	0,0	0,0	56,0	56,0	56,0	
Ангарский	38:26:041311:17	38:26:041311:17	земельный участок	учтенный	домохозяйство	Иркутская область, город Ангарск, Второй промышленный массив, квартал 34, СНТ "Астра-1", участок 12	644	644,0	-	Земли населённых пунктов	Для ведения садоводства			запolderение	0,0	0,0	0,0	504,9	631,1	644,0	
Ангарский		38:26:041311:17	жилой дом	-	домохозяйство	Иркутская область, город Ангарск, Второй промышленный массив, квартал 34, СНТ "Астра-1", участок 12	34	34,0	-	Земли населённых пунктов	-	жилой жилой дом		запolderение	0,0	0,0	0,0	34,0	34,0	34,0	
Ангарский	38:26:041311:15	38:26:041311:15	земельный участок	учтенный	домохозяйство	Иркутская область, город Ангарск, Второй промышленный массив, квартал 34, СНТ "Астра-1", участок 10	859	859,0	частная	Земли населённых пунктов	Для ведения садоводства			запolderение	0,0	0,0	0,0	730,2	859,0	859,0	
Ангарский		38:26:041311:15	жилой дом	-	домохозяйство	Иркутская область, город Ангарск, Второй промышленный массив, квартал 34, СНТ "Астра-1", участок 10	38	38,0	-	Земли населённых пунктов	-	жилой жилой дом		запolderение	0,0	0,0	0,0	38,0	38,0	38,0	
Ангарский		38:26:041311:15	сооружение	-	домохозяйство	Иркутская область, город Ангарск, Второй промышленный массив, квартал 34, СНТ "Астра-1", участок 10	27,5	27,5	-	Земли населённых пунктов	-	сооружение		запolderение	0,0	0,0	0,0	0,0	27,5	27,5	
Ангарский	38:26:041311:13	38:26:041311:13	земельный участок	учтенный	домохозяйство	Иркутская область, город Ангарск, Второй промышленный массив, квартал 34, СНТ "Астра-1", участок 8	1160	1160,0	частная	Земли населённых пунктов	Для ведения садоводства			запolderение	0,0	0,0	0,0	863,0	1078,8	1160,0	
Ангарский		38:26:041311:13	жилой дом	-	домохозяйство	Иркутская область, город Ангарск, Второй промышленный массив, квартал 34, СНТ "Астра-1", участок 8	67,6	67,6	-	Земли населённых пунктов	-	жилой жилой дом		запolderение	0,0	0,0	0,0	67,6	67,6	67,6	
Ангарский	38:26:041311:11	38:26:041311:11	земельный участок	учтенный	домохозяйство	Иркутская область, город Ангарск, Второй промышленный массив, квартал 34, СНТ "Астра-1", участок 6	1165	1165,0	-	Земли населённых пунктов	Для ведения садоводства			запolderение	0,0	0,0	0,0	655,3	873,8	1165,0	
Ангарский		38:26:041311:11	жилой дом	-	домохозяйство	Иркутская область, город Ангарск, Второй промышленный массив, квартал 34, СНТ "Астра-1", участок 6	55,5	55,5	-	Земли населённых пунктов	-	жилой жилой дом		запolderение	0,0	0,0	0,0	55,5	55,5	55,5	
Ангарский	38:26:041311:56	38:26:041311:56	земельный участок	учтенный	общее	Иркутская область, город Ангарск, Второй промышленный массив, квартал 34, СНТ "Астра-1", земельный участок общего пользования 1	1222	1222,0	частная	Земли населённых пунктов	для эксплуатации земель общего пользования			запolderение	0,0	0,0	155,8	1038,7	1222,0	1222,0	
Ангарский	38:26:041311:9	38:26:041311:9	земельный участок	учтенный	домохозяйство	Иркутская область, город Ангарск, Второй промышленный массив, квартал 34, СНТ "Астра-1", участок 4	787	787,0	-	Земли населённых пунктов	Для ведения садоводства			запolderение	0,0	0,0	0,0	59,0	590,3	787,0	
Ангарский		38:26:041311:9	жилой дом	-	домохозяйство	Иркутская область, город Ангарск, Второй промышленный массив, квартал 34, СНТ "Астра-1", участок 4	62,5	62,5	-	Земли населённых пунктов	-	жилой жилой дом		запolderение	0,0	0,0	0,0	0,0	62,5	62,5	
Ангарский	38:26:041311:169	38:26:041311:169	земельный участок	учтенный	домохозяйство	Иркутская область, город Ангарск, Второй промышленный массив, квартал 34, СНТ "Астра-1", участок 2	669	669,0	частная	Земли населённых пунктов	Для ведения садоводства			запolderение	0,0	0,0	0,0	0,0	434,9	669,0	
Ангарский		38:26:041311:169	сооружение	-	домохозяйство	Иркутская область, город Ангарск, Второй промышленный массив, квартал 34, СНТ "Астра-1", участок 2	42,5	42,5	-	Земли населённых пунктов	-	сооружение		запolderение	0,0	0,0	0,0	0,0	42,5	42,5	
Ангарский	38:26:041311:25	38:26:041311:25	земельный участок	учтенный	домохозяйство	Иркутская область, город Ангарск, Второй промышленный массив, квартал 34, СНТ "Астра-1", участок 21	619	619,0	-	Земли населённых пунктов	Для ведения садоводства			запolderение	0,0	0,0	0,0	0,0	154,8	619,0	
Ангарский		38:26:041311:25	жилой дом	-	домохозяйство	Иркутская область, город Ангарск, Второй промышленный массив, квартал 34, СНТ "Астра-1", участок 21	87	87,0	-	Земли населённых пунктов	-	жилой жилой дом		запolderение	0,0	0,0	0,0	0,0	87,0	87,0	
Ангарский		38:26:041311:25	сооружение	-	домохозяйство	Иркутская область, город Ангарск, Второй промышленный массив, квартал 34, СНТ "Астра-1", участок 21	22,1	22,1	-	Земли населённых пунктов	-	сооружение		запolderение	0,0	0,0	0,0	0,0	22,1	22,1	
Ангарский	38:26:041309:33	38:26:041309:33	земельный участок	учтенный	домохозяйство	Иркутская обл., город Ангарск, Второй промышленный массив, квартал 34, СНТ "Ангара", участок 73	891	891,0	-	Земли населённых пунктов	Для ведения садоводства			запolderение	0,0	0,0	0,0	0,0	0,0	891,0	
Ангарский		38:26:041309:33	жилой дом	-	домохозяйство	Иркутская обл., город Ангарск, Второй промышленный массив, квартал 34, СНТ "Ангара", участок 73	37,7	37,7	-	Земли населённых пунктов	-	жилой жилой дом		запolderение	0,0	0,0	0,0	0,0	0,0	37,7	
Ангарский		38:26:041309:33	сооружение	-	домохозяйство	Иркутская обл., город Ангарск, Второй промышленный массив, квартал 34, СНТ "Ангара", участок 73	28,7	28,7	-	Земли населённых пунктов	-	сооружение		запolderение	0,0	0,0	0,0	0,0	0,0	28,7	
Ангарский	38:26:041309:32	38:26:041309:32	земельный участок	учтенный	домохозяйство	Иркутская обл., город Ангарск, Второй промышленный массив, квартал 34, СНТ "Ангара", участок 72	659	659,0	-	Земли населённых пунктов	Для ведения садоводства			запolderение	0,0	0,0	0,0	0,0	0,0	659,0	
Ангарский		38:26:041309:32	жилой дом	-	домохозяйство	Иркутская обл., город Ангарск, Второй промышленный массив, квартал 34, СНТ "Ангара", участок 72	55,25	55,3	-	Земли населённых пунктов	-	жилой жилой дом		запolderение	0,0	0,0	0,0	0,0	0,0	55,3	
Ангарский	38:26:041309:31	38:26:041309:31	земельный участок	учтенный	домохозяйство	Иркутская обл., город Ангарск, Второй промышленный массив, квартал 34, СНТ "Ангара", участок 71	665	665,0	-	Земли населённых пунктов	Для ведения садоводства			запolderение	0,0	0,0	0,0	0,0	0,0	665,0	
Ангарский	38:26:041309:245	38:26:041309:31	жилой дом	учтенный	домохозяйство	Иркутская область, город Ангарск, Второй промышленный массив, квартал 34, СНТ "Ангара", жилой дом 71	21,1	21,1	частная	Земли населённых пунктов	-	жилой жилой дом	1. прочие материалы	запolderение	0,0	0,0	0,0	0,0	0,0	21,1	



Район	Кадастровый номер объекта	Кадастровый номер земельного участка, на котором расположен объект	Тип (вид) объекта	Вид деятельности	Адрес	Площадь объекта, кв.м	Площадь застройки, кв.м	Длина в зоне застройки (для линейных объектов), м	Форма собственности	Категория земель	Разрешенный вид использования	Наименование ОКСа	Характеристика ОКСа (этажность, материал, количество)	Вид негативного воздействия	4000	4400	4800	5200	5600	6000	примечание
Ангарский		38:26:041309:49	жилой дом	-	домохозяйство	Иркутская обл., город Ангарск, Второй промышленный массив, квартал 34, СНТ "Ангара", участок 89	45	45,0	-	Земли населённых пунктов	-	жилой жилой дом		запolderение	0,0	0,0	0,0	0,0	0,0	45,0	
Ангарский	38:26:041309:48	38:26:041309:48	земельный участок	учтенный	домохозяйство	Иркутская обл., город Ангарск, Второй промышленный массив, квартал 34, СНТ "Ангара", участок 88	706	706,0	-	Земли населённых пунктов	Для ведения садоводства			запolderение	0,0	0,0	0,0	0,0	0,0	706,0	
Ангарский		38:26:041309:48	жилой дом	-	домохозяйство	Иркутская обл., город Ангарск, Второй промышленный массив, квартал 34, СНТ "Ангара", участок 88	53,4	53,4	-	Земли населённых пунктов	-	жилой жилой дом		запolderение	0,0	0,0	0,0	0,0	0,0	53,4	
Ангарский	38:26:041309:47	38:26:041309:47	земельный участок	учтенный	домохозяйство	Иркутская обл., город Ангарск, Второй промышленный массив, квартал 34, СНТ "Ангара", участок 87	1187	1187,0	-	Земли населённых пунктов	Для ведения садоводства			запolderение	0,0	0,0	0,0	0,0	0,0	1187,0	
Ангарский		38:26:041309:47	жилой дом	-	домохозяйство	Иркутская обл., город Ангарск, Второй промышленный массив, квартал 34, СНТ "Ангара", участок 87	35	35,0	-	Земли населённых пунктов	-	жилой жилой дом		запolderение	0,0	0,0	0,0	0,0	0,0	35,0	
Ангарский		38:26:041309:47	сооружение	-	домохозяйство	Иркутская обл., город Ангарск, Второй промышленный массив, квартал 34, СНТ "Ангара", участок 87	33	33,0	-	Земли населённых пунктов	-	сооружение		запolderение	0,0	0,0	0,0	0,0	0,0	33,0	
Ангарский	38:26:041309:46	38:26:041309:46	земельный участок	учтенный	домохозяйство	Иркутская обл., город Ангарск, Второй промышленный массив, квартал 34, СНТ "Ангара", участок 86	1070	1070,0	-	Земли населённых пунктов	Для ведения садоводства			запolderение	0,0	0,0	0,0	0,0	856,0	1070,0	
Ангарский		38:26:041309:46	жилой дом	-	домохозяйство	Иркутская обл., город Ангарск, Второй промышленный массив, квартал 34, СНТ "Ангара", участок 86	41,5	41,5	-	Земли населённых пунктов	-	жилой жилой дом		запolderение	0,0	0,0	0,0	0,0	41,5	41,5	
Ангарский	38:26:041309:45	38:26:041309:45	земельный участок	учтенный	домохозяйство	Иркутская обл., город Ангарск, Второй промышленный массив, квартал 34, СНТ "Ангара", участок 85	1598	1598,0	-	Земли населённых пунктов	Для ведения садоводства			запolderение	0,0	0,0	0,0	0,0	319,6	1598,0	
Ангарский		38:26:041309:45	жилой дом	-	домохозяйство	Иркутская обл., город Ангарск, Второй промышленный массив, квартал 34, СНТ "Ангара", участок 85	47,31	47,3	-	Земли населённых пунктов	-	жилой жилой дом		запolderение	0,0	0,0	0,0	0,0	0,0	47,3	
Ангарский		38:26:041309:45	сооружение	-	домохозяйство	Иркутская обл., город Ангарск, Второй промышленный массив, квартал 34, СНТ "Ангара", участок 85	28,2	28,2	-	Земли населённых пунктов	-	сооружение		запolderение	0,0	0,0	0,0	0,0	0,0	28,2	
Ангарский	38:26:041309:44	38:26:041309:44	земельный участок	учтенный	домохозяйство	Иркутская обл., город Ангарск, Второй промышленный массив, квартал 34, СНТ "Ангара", участок 84	976	976,0	-	Земли населённых пунктов	Для ведения садоводства			запolderение	0,0	0,0	0,0	0,0	0,0	976,0	
Ангарский		38:26:041309:44	жилой дом	-	домохозяйство	Иркутская обл., город Ангарск, Второй промышленный массив, квартал 34, СНТ "Ангара", участок 84	43,4	43,4	-	Земли населённых пунктов	-	жилой жилой дом		запolderение	0,0	0,0	0,0	0,0	0,0	43,4	
Ангарский		38:26:041309:44	сооружение	-	домохозяйство	Иркутская обл., город Ангарск, Второй промышленный массив, квартал 34, СНТ "Ангара", участок 84	42,25	42,3	-	Земли населённых пунктов	-	сооружение		запolderение	0,0	0,0	0,0	0,0	0,0	42,3	
Ангарский	38:26:041311:4	38:26:041311:4	земельный участок	учтенный	а/д	Иркутская область, город Ангарск, Второй промышленный массив, квартал 34, СНТ "Астра-1"	3038	3038,0	-	Земли населённых пунктов	для эксплуатации дороги, входящей в состав муниципального образования город Ангарск			запolderение	683,6	1519,0	3038,0	3038,0	3038,0	3038,0	
Ангарский	38:26:041311:5	38:26:041311:5	земельный участок	учтенный	домохозяйство	Иркутская область, город Ангарск, Второй промышленный массив, квартал 34, СНТ "Астра-2", участок 24	1736	1736,0	-	Земли населённых пунктов	Для ведения садоводства			запolderение	0,0	221,3	1475,6	1736,0	1736,0	1736,0	
Ангарский	38:26:041311:170	38:26:041311:5	жилой дом	учтенный	домохозяйство	Иркутская область, город Ангарск, Второй промышленный массив, квартал 34, СНТ "Астра-2", жилой дом 24	147	147,0	частная	Земли населённых пунктов	-	жилой жилой дом	2. деревянные	запolderение	0,0	147,0	147,0	147,0	147,0	147,0	2шт
Ангарский		38:26:041311:5	сооружение	-	домохозяйство	Иркутская область, город Ангарск, Второй промышленный массив, квартал 34, СНТ "Астра-2", участок 24	63,18	63,2	-	Земли населённых пунктов	-	сооружение		запolderение	0,0	63,2	63,2	63,2	63,2	63,2	
Ангарский	38:26:041310:3	38:26:041310:3	земельный участок	учтенный	домохозяйство	Иркутская область, город Ангарск, Второй промышленный массив, квартал 34, СНТ "Астра-2", участок 23	1387	1387,0	-	Земли населённых пунктов	Для ведения садоводства			запolderение	485,5	1359,3	1387,0	1387,0	1387,0	1387,0	
Ангарский		38:26:041310:3	жилой дом	-	домохозяйство	Иркутская область, город Ангарск, Второй промышленный массив, квартал 34, СНТ "Астра-2", участок 23	64	64,0	-	Земли населённых пунктов	-	жилой жилой дом		запolderение	0,0	64,0	64,0	64,0	64,0	64,0	
Ангарский		38:26:041310:3	сооружение	-	домохозяйство	Иркутская область, город Ангарск, Второй промышленный массив, квартал 34, СНТ "Астра-2", участок 23	90	90,0	-	Земли населённых пунктов	-	сооружение		запolderение	0,0	90,0	90,0	90,0	90,0	90,0	3шт
Ангарский	38:26:041310:2	38:26:041310:2	земельный участок	учтенный	домохозяйство	Иркутская область, город Ангарск, Второй промышленный массив, квартал 34, СНТ "Астра-2", участок 1	1115	1115,0	-	Земли населённых пунктов	Для ведения садоводства			запolderение	0,0	225,6	644,5	805,6	947,8	1115,0	
Ангарский		38:26:041310:2	жилой дом	-	домохозяйство	Иркутская область, город Ангарск, Второй промышленный массив, квартал 34, СНТ "Астра-2", участок 1	26,4	26,4	-	Земли населённых пунктов	-	жилой жилой дом		запolderение	0,0	0,0	0,0	0,0	26,4	26,4	
Ангарский		38:26:041310:2	сооружение	-	домохозяйство	Иркутская область, город Ангарск, Второй промышленный массив, квартал 34, СНТ "Астра-2", участок 1	71,3058	71,3	-	Земли населённых пунктов	-	сооружение		запolderение	0,0	31,4	48,4	48,4	71,3	71,3	3шт
Ангарский	38:26:041310:24	38:26:041310:24	земельный участок	учтенный	домохозяйство	Иркутская область, город Ангарск, Второй промышленный массив, квартал 34, СНТ "Астра-2", участок 2	1087	1087,0	частная	Земли населённых пунктов	Для ведения садоводства			запolderение	8,2	408,4	628,3	785,4	924,0	1087,0	
Ангарский		38:26:041310:24	жилой дом	-	домохозяйство	Иркутская область, город Ангарск, Второй промышленный массив, квартал 34, СНТ "Астра-2", участок 2	28,9	28,9	-	Земли населённых пунктов	-	жилой жилой дом		запolderение	0,0	0,0	0,0	0,0	28,9	28,9	
Ангарский	38:26:041310:4	38:26:041310:4	земельный участок	учтенный	домохозяйство	Иркутская область, город Ангарск, Второй промышленный массив, квартал 34, СНТ "Астра-2", участок 3	1150	1150,0	-	Земли населённых пунктов	Для ведения садоводства			запolderение	172,4	492,7	703,8	879,8	1035,0	1150,0	



Район	Кадастровый номер объекта	Кадастровый номер земельного участка, на котором расположен объект	Тип (вид) объекта	Вид деятельности	Адрес	Площадь объекта, кв.м	Площадь застройки, кв.м	Длина в зоне застройки (для линейных объектов), м	Форма собственности	Категория земель	Разрешенный вид использования	Наименование ОКСа	Характеристика ОКСа (этажность, материал, количество)	Вид негативного воздействия	4000	4400	4800	5200	5600	6000	примечание
Ангарский		38:26:041310:4	жилой дом	-	домохозяйство	Иркутская область, город Ангарск, Второй промышленный массив, квартал 34, СНТ «Астра-2», участок 3	46,6	46,6	-	Земли населённых пунктов	-	жилой жилой дом		запoлнение	0,0	0,0	0,0	0,0	46,6	46,6	
Ангарский		38:26:041310:4	сооружение	-	домохозяйство	Иркутская область, город Ангарск, Второй промышленный массив, квартал 34, СНТ «Астра-2», участок 3	56,2	56,2	-	Земли населённых пунктов	-	сооружение		запoлнение	56,2	56,2	56,2	56,2	56,2	56,2	
Ангарский	38:26:041310:5	38:26:041310:5	земельный участок	учтенный	домохозяйство	Иркутская область, город Ангарск, Второй промышленный массив, квартал 34, СНТ «Астра-2», участок 4	1168	1168,0	-	Земли населённых пунктов	Для ведения садоводства			запoлнение	166,8	476,5	635,4	794,2	992,8	1168,0	
Ангарский		38:26:041310:5	жилой дом	-	домохозяйство	Иркутская область, город Ангарск, Второй промышленный массив, квартал 34, СНТ «Астра-2», участок 4	26,4	26,4	-	Земли населённых пунктов	-	жилой жилой дом		запoлнение	0,0	0,0	0,0	0,0	0,0	26,4	
Ангарский		38:26:041310:5	сооружение	-	домохозяйство	Иркутская область, город Ангарск, Второй промышленный массив, квартал 34, СНТ «Астра-2», участок 4	58	58,0	-	Земли населённых пунктов	-	сооружение		запoлнение	0,0	0,0	0,0	58,0	58,0	58,0	
Ангарский	38:26:041310:6	38:26:041310:6	земельный участок	учтенный	домохозяйство	Иркутская область, город Ангарск, Второй промышленный массив, квартал 34, СНТ «Астра-2», участок 5	1053	1053,0	-	Земли населённых пунктов	Для ведения садоводства			запoлнение	150,4	429,6	572,8	716,0	895,1	1053,0	
Ангарский	38:26:041310:142	38:26:041310:6	жилой дом	учтенный	домохозяйство	Российская Федерация, Иркутская область, город Ангарск, Второй промышленный массив, квартал 34, СНТ «Астра-2», жилой дом 5	54,8	54,8	частная	Земли населённых пунктов	-	жилой жилой дом	2, деревянные	запoлнение	0,0	0,0	0,0	0,0	54,8	54,8	
Ангарский		38:26:041310:6	сооружение	-	домохозяйство	Российская Федерация, Иркутская область, город Ангарск, Второй промышленный массив, квартал 34, СНТ «Астра-2», жилой дом 5	58,5	58,5	-	Земли населённых пунктов	-	сооружение		запoлнение	0,0	0,0	0,0	58,5	58,5	58,5	
Ангарский	38:26:041310:7	38:26:041310:7	земельный участок	учтенный	домохозяйство	Иркутская область, город Ангарск, Второй промышленный массив, квартал 34, СНТ «Астра-2», участок 6	1012	1012,0	-	Земли населённых пунктов	Для ведения садоводства			запoлнение	144,5	412,9	550,5	688,2	860,2	1012,0	
Ангарский		38:26:041310:7	жилой дом	-	домохозяйство	Иркутская область, город Ангарск, Второй промышленный массив, квартал 34, СНТ «Астра-2», участок 6	37,6	37,6	-	Земли населённых пунктов	-	жилой жилой дом		запoлнение	0,0	0,0	0,0	0,0	37,6	37,6	
Ангарский		38:26:041310:7	сооружение	-	домохозяйство	Иркутская область, город Ангарск, Второй промышленный массив, квартал 34, СНТ «Астра-2», участок 6	49,5	49,5	-	Земли населённых пунктов	-	сооружение		запoлнение	0,0	0,0	0,0	49,5	49,5	49,5	
Ангарский	38:26:041310:8	38:26:041310:8	земельный участок	учтенный	домохозяйство	Иркутская область, город Ангарск, Второй промышленный массив, квартал 34, СНТ «Астра-2», участок 7	998	998,0	-	Земли населённых пунктов	Для ведения садоводства			запoлнение	108,2	432,6	576,8	721,1	848,3	998,0	
Ангарский	38:26:041310:143	38:26:041310:8	жилой дом	учтенный	домохозяйство	Российская Федерация, Иркутская область, город Ангарск, Второй промышленный массив, квартал 34, СНТ «Астра-2», жилой дом 7	122,9	122,9	частная	Земли населённых пунктов	-	жилой жилой дом	2, смешанные	запoлнение	0,0	0,0	0,0	0,0	122,9	122,9	
Ангарский		38:26:041310:8	сооружение	-	домохозяйство	Российская Федерация, Иркутская область, город Ангарск, Второй промышленный массив, квартал 34, СНТ «Астра-2», жилой дом 7	74	74,0	-	Земли населённых пунктов	-	сооружение		запoлнение	0,0	0,0	0,0	74,0	74,0	74,0	
Ангарский	38:26:041310:9	38:26:041310:9	земельный участок	учтенный	домохозяйство	Иркутская область, город Ангарск, Второй промышленный массив, квартал 34, СНТ «Астра-2», участок 8	1059	1059,0	-	Земли населённых пунктов	Для ведения садоводства			запoлнение	91,8	459,1	612,1	765,1	900,2	1059,0	
Ангарский		38:26:041310:9	жилой дом	-	домохозяйство	Иркутская область, город Ангарск, Второй промышленный массив, квартал 34, СНТ «Астра-2», участок 8	51,4	51,4	-	Земли населённых пунктов	-	жилой жилой дом		запoлнение	0,0	0,0	0,0	0,0	51,4	51,4	
Ангарский		38:26:041310:9	сооружение	-	домохозяйство	Иркутская область, город Ангарск, Второй промышленный массив, квартал 34, СНТ «Астра-2», участок 8	71	71,0	-	Земли населённых пунктов	-	сооружение		запoлнение	0,0	0,0	0,0	71,0	71,0	71,0	
Ангарский	38:26:041310:10	38:26:041310:10	земельный участок	учтенный	домохозяйство	Иркутская область, город Ангарск, Второй промышленный массив, квартал 34, СНТ «Астра-2», участок 9	941	941,0	-	Земли населённых пунктов	Для ведения садоводства			запoлнение	61,2	407,9	543,9	679,9	799,9	941,0	
Ангарский		38:26:041310:10	жилой дом	-	домохозяйство	Иркутская область, город Ангарск, Второй промышленный массив, квартал 34, СНТ «Астра-2», участок 9	54	54,0	-	Земли населённых пунктов	-	жилой жилой дом		запoлнение	0,0	0,0	0,0	0,0	54,0	54,0	
Ангарский		38:26:041310:10	сооружение	-	домохозяйство	Иркутская область, город Ангарск, Второй промышленный массив, квартал 34, СНТ «Астра-2», участок 9	40	40,0	-	Земли населённых пунктов	-	сооружение		запoлнение	0,0	0,0	0,0	40,0	40,0	40,0	
Ангарский	38:26:041310:11	38:26:041310:11	земельный участок	учтенный	домохозяйство	Иркутская область, город Ангарск, Второй промышленный массив, квартал 34, СНТ «Астра-2», участок 10	866	866,0	частная	Земли населённых пунктов	Для ведения садоводства			запoлнение	56,3	375,4	500,5	625,7	736,1	866,0	
Ангарский		38:26:041310:11	жилой дом	-	домохозяйство	Иркутская область, город Ангарск, Второй промышленный массив, квартал 34, СНТ «Астра-2», участок 10	56	56,0	-	Земли населённых пунктов	-	жилой жилой дом		запoлнение	0,0	0,0	0,0	0,0	56,0	56,0	
Ангарский	38:26:041310:12	38:26:041310:12	земельный участок	учтенный	домохозяйство	Иркутская область, город Ангарск, Второй промышленный массив, квартал 34, СНТ «Астра-2», участок 11	1018	1018,0	частная	Земли населённых пунктов	Для ведения садоводства			запoлнение	44,1	441,3	588,4	735,5	865,3	1018,0	
Ангарский		38:26:041310:12	жилой дом	-	домохозяйство	Иркутская область, город Ангарск, Второй промышленный массив, квартал 34, СНТ «Астра-2», участок 11	38	38,0	-	Земли населённых пунктов	-	жилой жилой дом		запoлнение	0,0	0,0	0,0	0,0	38,0	38,0	
Ангарский		38:26:041310:12	сооружение	-	домохозяйство	Иркутская область, город Ангарск, Второй промышленный массив, квартал 34, СНТ «Астра-2», участок 11	77,5	77,5	-	Земли населённых пунктов	-	сооружение		запoлнение	0,0	0,0	77,5	77,5	77,5	77,5	

Район	Кадастровый номер объекта	Кадастровый номер земельного участка, на котором расположен объект	Тип (вид) объекта		Вид деятельности	Адрес	Площадь объекта, кв.м	Площадь застройки, кв.м	Длина в зоне застройки (для линейных объектов), м	Форма собственности	Категория земель	Разрешенный вид использования	Наименование ОКСа	Характеристика ОКСа (этажность, материал, количество)	Вид негативного воздействия	4000	4400	4800	5200	5600	6000	примечание
Ангарский	38:26:041310:13	38:26:041310:13	земельный участок	учтенный	домохозяйство	Иркутская область, город Ангарск, Второй промышленный массив, квартал 34, СНТ «Астра-2», участок 12	1048	1048,0		частная	Земли населённых пунктов	Для ведения садоводства			запoление	9,1	454,3	605,7	757,2	890,8	1048,0	
Ангарский		38:26:041310:13	жилой дом	-	домохозяйство	Иркутская область, город Ангарск, Второй промышленный массив, квартал 34, СНТ «Астра-2», участок 12	17	17,0		-	Земли населённых пунктов	-	жилой жилой дом		запoление	0,0	0,0	0,0	0,0	17,0	17,0	
Ангарский		38:26:041310:13	сооружение	-	домохозяйство	Иркутская область, город Ангарск, Второй промышленный массив, квартал 34, СНТ «Астра-2», участок 12	34	34,0		-	Земли населённых пунктов	-	сооружение		запoление	0,0	0,0	0,0	34,0	34,0	34,0	
Ангарский	38:26:041310:14	38:26:041310:14	земельный участок	учтенный	домохозяйство	Иркутская область, город Ангарск, Второй промышленный массив, квартал 34, СНТ «Астра-2», участок 13	1048	1048,0		-	Земли населённых пунктов	Для ведения садоводства			запoление	0,0	400,9	534,5	712,6	890,8	1048,0	
Ангарский		38:26:041310:14	жилой дом	-	домохозяйство	Иркутская область, город Ангарск, Второй промышленный массив, квартал 34, СНТ «Астра-2», участок 13	64,4	64,4		-	Земли населённых пунктов	-	жилой жилой дом		запoление	0,0	0,0	0,0	0,0	0,0	64,4	
Ангарский		38:26:041310:14	сооружение	-	домохозяйство	Иркутская область, город Ангарск, Второй промышленный массив, квартал 34, СНТ «Астра-2», участок 13	31	31,0		-	Земли населённых пунктов	-	сооружение		запoление	0,0	0,0	0,0	31,0	31,0	31,0	
Ангарский	38:26:041310:15	38:26:041310:15	земельный участок	учтенный	домохозяйство	Иркутская область, город Ангарск, Второй промышленный массив, квартал 34, СНТ «Астра-2», участок 14	988	938,6		-	Земли населённых пунктов	Для ведения садоводства			запoление	12,7	253,4	506,8	675,8	844,7	938,6	
Ангарский		38:26:041310:15	жилой дом	-	домохозяйство	Иркутская область, город Ангарск, Второй промышленный массив, квартал 34, СНТ «Астра-2», участок 14	68,5	68,5		-	Земли населённых пунктов	-	жилой жилой дом		запoление	0,0	0,0	0,0	0,0	68,5	68,5	
Ангарский		38:26:041310:15	сооружение	-	домохозяйство	Иркутская область, город Ангарск, Второй промышленный массив, квартал 34, СНТ «Астра-2», участок 14	102,891	97,7		-	Земли населённых пунктов	-	сооружение		запoление	25,6	25,6	25,6	97,7	97,7	97,7	2шт
Ангарский	38:26:041310:16	38:26:041310:16	земельный участок	учтенный	домохозяйство	Иркутская область, город Ангарск, Второй промышленный массив, квартал 34, СНТ «Астра-2», участок 15	1049	1049,0		-	Земли населённых пунктов	Для ведения садоводства			запoление	68,0	226,6	566,5	755,3	944,1	1049,0	
Ангарский		38:26:041310:16	жилой дом	-	домохозяйство	Иркутская область, город Ангарск, Второй промышленный массив, квартал 34, СНТ «Астра-2», участок 15	49	49,0		-	Земли населённых пунктов	-	жилой жилой дом		запoление	0,0	0,0	0,0	0,0	0,0	49,0	
Ангарский		38:26:041310:16	сооружение	-	домохозяйство	Иркутская область, город Ангарск, Второй промышленный массив, квартал 34, СНТ «Астра-2», участок 15	87	87,0		-	Земли населённых пунктов	-	сооружение		запoление	0,0	0,0	87,0	87,0	87,0	87,0	
Ангарский	38:26:041310:17	38:26:041310:17	земельный участок	учтенный	домохозяйство	Иркутская область, город Ангарск, Второй промышленный массив, квартал 34, СНТ «Астра-2», участок 16	927	927,0		-	Земли населённых пунктов	Для ведения садоводства			запoление	52,6	175,2	500,6	667,4	834,3	927,0	
Ангарский		38:26:041310:17	жилой дом	-	домохозяйство	Иркутская область, город Ангарск, Второй промышленный массив, квартал 34, СНТ «Астра-2», участок 16	41,6	41,6		-	Земли населённых пунктов	-	жилой жилой дом		запoление	0,0	0,0	0,0	0,0	0,0	41,6	
Ангарский		38:26:041310:17	сооружение	-	домохозяйство	Иркутская область, город Ангарск, Второй промышленный массив, квартал 34, СНТ «Астра-2», участок 16	80	80,0		-	Земли населённых пунктов	-	сооружение		запoление	0,0	0,0	0,0	80,0	80,0	80,0	
Ангарский	38:26:041310:18	38:26:041310:18	земельный участок	учтенный	домохозяйство	Иркутская область, город Ангарск, Второй промышленный массив, квартал 34, СНТ «Астра-2», участок 17	1031	1031,0		-	Земли населённых пунктов	Для ведения садоводства			запoление	0,0	0,0	0,0	773,3	876,4	1031,0	
Ангарский		38:26:041310:18	жилой дом	-	домохозяйство	Иркутская область, город Ангарск, Второй промышленный массив, квартал 34, СНТ «Астра-2», участок 17	27	27,0		-	Земли населённых пунктов	-	жилой жилой дом		запoление	0,0	0,0	0,0	0,0	0,0	27,0	
Ангарский		38:26:041310:18	сооружение	-	домохозяйство	Иркутская область, город Ангарск, Второй промышленный массив, квартал 34, СНТ «Астра-2», участок 17	42	42,0		-	Земли населённых пунктов	-	сооружение		запoление	0,0	42,0	42,0	42,0	42,0	42,0	
Ангарский	38:26:041310:19	38:26:041310:19	земельный участок	учтенный	домохозяйство	Иркутская область, город Ангарск, Второй промышленный массив, квартал 34, СНТ «Астра-2», участок 18	893	893,0		-	Земли населённых пунктов	Для ведения садоводства			запoление	0,0	80,4	357,2	509,0	803,7	893,0	
Ангарский		38:26:041310:19	жилой дом	-	домохозяйство	Иркутская область, город Ангарск, Второй промышленный массив, квартал 34, СНТ «Астра-2», участок 18	36	36,0		-	Земли населённых пунктов	-	жилой жилой дом		запoление	0,0	0,0	0,0	0,0	0,0	36,0	
Ангарский		38:26:041310:19	сооружение	-	домохозяйство	Иркутская область, город Ангарск, Второй промышленный массив, квартал 34, СНТ «Астра-2», участок 18	27	27,0		-	Земли населённых пунктов	-	сооружение		запoление	0,0	27,0	27,0	27,0	27,0	27,0	

Район	Кадастровый номер объекта	Кадастровый номер земельного участка, на котором расположен объект	Тип (вид) объекта		Вид деятельности	Адрес	Площадь объекта, кв.м	Площадь застройки, кв.м	Длина в зоне застройки (для линейных объектов), м	Форма собственности	Категория земель	Разрешенный вид использования	Наименование ОКСа	Характеристика ОКСа (этажность, материал, количество)	Вид негативного воздействия	4000	4400	4800	5200	5600	6000	примечание
Ангарский	38:26:041310:20	38:26:041310:20	земельный участок	учтенный	домохозяйство	Иркутская область, город Ангарск, Второй промышленный массив, квартал 34, СНТ «Астра-2», участок 19	958	958,0	-	-	Земли населённых пунктов	Для ведения садоводства			запoление	0,0	2,7	273,0	546,1	910,1	958,0	
Ангарский	38:26:041310:140	38:26:041310:20	жилой дом	учтенный	домохозяйство	Иркутская область, г. Ангарск, Второй промышленный массив, квартал 34, СНТ "Астра-2", жилой дом 19	41,2	41,2	-	частная	Земли населённых пунктов	-	жилой жилой дом	2, деревянные	запoление	0,0	0,0	0,0	0,0	0,0	41,2	
Ангарский		38:26:041310:20	сооружение	-	домохозяйство	Иркутская область, г. Ангарск, Второй промышленный массив, квартал 34, СНТ "Астра-2", жилой дом 19	80,8896	80,9	-	-	Земли населённых пунктов	-	сооружение		запoление	0,0	28,2	61,7	80,9	80,9	80,9	3шт
Ангарский	38:26:041310:21	38:26:041310:21	земельный участок	учтенный	домохозяйство	Иркутская область, город Ангарск, Второй промышленный массив, квартал 34, СНТ «Астра-2», участок 20	1002	1002,0	-	-	Земли населённых пунктов	Для ведения садоводства			запoление	0,0	386,1	386,5	552,1	951,9	1002,0	
Ангарский	38:26:041310:139	38:26:041310:21	жилой дом	учтенный	домохозяйство	Российская Федерация, Иркутская область, город Ангарск, Второй промышленный массив, квартал 34, СНТ «Астра-2», д. 20	55	55,0	-	частная	Земли населённых пунктов	-	жилой жилой дом	2, деревянные	запoление	0,0	0,0	0,0	0,0	0,0	55,0	
Ангарский		38:26:041310:21	сооружение	-	домохозяйство	Российская Федерация, Иркутская область, город Ангарск, Второй промышленный массив, квартал 34, СНТ «Астра-2», д. 20	129,1568	129,2	-	-	Земли населённых пунктов	-	сооружение		запoление	0,0	45,2	45,2	45,2	129,2	129,2	2шт
Ангарский	38:26:041310:144	38:26:041310:144	земельный участок	учтенный	домохозяйство	Российская Федерация, Иркутская область, город Ангарск, Второй промышленный массив, квартал 34, СНТ "Астра-2", участок 21	1137	1137,0	-	частная	Земли населённых пунктов	Для ведения садоводства			запoление	0,0	0,0	172,1	491,6	1046,0	1137,0	
Ангарский	38:26:041310:146	38:26:041310:144	жилой дом	учтенный	домохозяйство	Российская Федерация, Иркутская область, город Ангарск, Второй промышленный массив, квартал 34, СНТ "Астра-2", жилой дом 21	40,9	40,9	-	частная	Земли населённых пунктов	-	жилой жилой дом	2, деревянные	запoление	0,0	0,0	0,0	0,0	0,0	40,9	
Ангарский		38:26:041310:144	сооружение	-	домохозяйство	Российская Федерация, Иркутская область, город Ангарск, Второй промышленный массив, квартал 34, СНТ "Астра-2", жилой дом 21	87,205	87,2	-	-	Земли населённых пунктов	-	сооружение		запoление	0,0	0,0	87,2	87,2	87,2	87,2	
Ангарский	38:26:041310:23	38:26:041310:23	земельный участок	учтенный	домохозяйство	Иркутская область, город Ангарск, Второй промышленный массив, квартал 34, СНТ «Астра-2», участок 22	901	901,0	-	-	Земли населённых пунктов	Для ведения садоводства			запoление	0,0	0,0	175,7	585,7	901,0	901,0	
Ангарский	38:26:041310:141	38:26:041310:23	жилой дом	учтенный	домохозяйство	Второй промышленный массив, квартал 34, СНТ «Астра-2», жилой дом 22	118,2	118,2	-	частная	Земли населённых пунктов	-	жилой жилой дом	2, деревянные	запoление	0,0	0,0	0,0	0,0	118,2	118,2	
Ангарский		38:26:041310:23	сооружение	-	домохозяйство	Иркутская область, город Ангарск, Второй промышленный массив, квартал 34, СНТ «Астра-2», участок 22	108,3646	108,4	-	-	Земли населённых пунктов	-	сооружение		запoление	0,0	0,0	30,4	30,4	108,4	108,4	2шт
Ангарский	38:26:041310:145	38:26:041310:145	земельный участок	учтенный	домохозяйство	Российская Федерация, Иркутская область, город Ангарск, Второй промышленный массив, квартал 34, СНТ "Астра-2"	846	761,4	-	-	Земли населённых пунктов	Для ведения садоводства			запoление	0,0	0,0	0,0	0,0	235,0	761,4	
Ангарский	38:26:041308:55	38:26:041308:55	земельный участок	учтенный	домохозяйство	Иркутская область, город Ангарск, Второй промышленный массив, квартал 34, СНТ "Рябинка", участок 53	1151	943,8	-	-	Земли населённых пунктов	Для ведения садоводства			запoление	0,0	0,0	0,0	0,0	0,0	943,8	
Ангарский	38:26:041308:188	38:26:041308:55	жилой дом	учтенный	домохозяйство	Российская Федерация, Иркутская область, Ангарский городской округ, город Ангарск, Второй промышленный массив, квартал 34, СНТ "Рябинка", жилой дом 53	94,2	94,2	-	частная	Земли населённых пунктов	-	жилой жилой дом	2, деревянные	запoление	0,0	0,0	0,0	0,0	0,0	94,2	
Ангарский		38:26:041308:55	сооружение	-	домохозяйство	Иркутская область, город Ангарск, Второй промышленный массив, квартал 34, СНТ "Рябинка", участок 53	20,0604	20,1	-	-	Земли населённых пунктов	-	сооружение		запoление	0,0	0,0	0,0	0,0	0,0	20,1	
Ангарский	38:26:041308:48	38:26:041308:48	земельный участок	учтенный	домохозяйство	Иркутская область, город Ангарск, Второй промышленный массив, квартал 34, СНТ "Рябинка", участок 46	860	860,0	-	частная	Земли населённых пунктов	Для ведения садоводства			запoление	0,0	0,0	0,0	0,0	0,0	860,0	
Ангарский	38:26:041308:190	38:26:041308:48	жилой дом	учтенный	домохозяйство	Российская Федерация, Иркутская область, Ангарский городской округ, город Ангарск, Второй промышленный массив, квартал 34, СНТ «Рябинка», жилой дом 46	38,2	38,2	-	частная	Земли населённых пунктов	-	жилой жилой дом	1, деревянные	запoление	0,0	0,0	0,0	0,0	0,0	38,2	
Ангарский		38:26:041308:48	сооружение	-	домохозяйство	Иркутская область, город Ангарск, Второй промышленный массив, квартал 34, СНТ "Рябинка", участок 46	17,5263	17,5	-	-	Земли населённых пунктов	-	сооружение		запoление	0,0	0,0	0,0	0,0	0,0	17,5	
Ангарский	38:26:041307:74	38:26:041307:74	земельный участок	учтенный	домохозяйство	Иркутская область, город Ангарск, Второй промышленный массив, квартал 34, СНТ "Березка", участок 38	1488	1116,0	-	-	Земли населённых пунктов	Для ведения садоводства			запoление	0,0	0,0	0,0	0,0	0,0	1116,0	
Ангарский		38:26:041307:74	сооружение	-	домохозяйство	Иркутская область, город Ангарск, Второй промышленный массив, квартал 34, СНТ "Березка", участок 38	64,844	64,8	-	-	Земли населённых пунктов	-	сооружение		запoление	0,0	0,0	0,0	0,0	0,0	64,8	

Район	Кадастровый номер объекта	Кадастровый номер земельного участка, на котором расположен объект	Тип (вид) объекта	Учтенный	Вид деятельности	Адрес	Площадь объекта, кв.м	Площадь застройки, кв.м	Длина в зоне застройки (для линейных объектов), м	Форма собственности	Категория земель	Разрешенный вид использования	Наименование ОКСа	Характеристика ОКСа (этажность, материал, количество)	Вид негативного воздействия	4000	4400	4800	5200	5600	6000	примечание	
Ангарский	38:26:041307:142	38:26:041307:142	земельный участок	учтенный	домохозяйство	Иркутская область, город Ангарск, Второй промышленный массив, квартал 34, СНТ "Березка", участок 51	662	297,9		частная	Земли населённых пунктов	Для ведения садоводства			заполнение	0,0	0,0	0,0	0,0	0,0	0,0	297,9	
Ангарский	38:26:041307:264	38:26:041307:264	земельный участок	учтенный	домохозяйство	Иркутская область, город Ангарск, Второй промышленный массив, квартал 34, СНТ "Березка", участок 26	641	641,0		частная	Земли населённых пунктов	Для ведения садоводства			заполнение	0,0	0,0	0,0	0,0	0,0	0,0	641,0	
Ангарский	38:26:041307:266	38:26:041307:264	жилой дом	учтенный	домохозяйство	Иркутская область, город Ангарск, Второй промышленный массив, квартал 34, СНТ "Березка", жилой дом 26	44,5	44,5		частная	Земли населённых пунктов	-	жилой жилой дом	2, прочие материалы	заполнение	0,0	0,0	0,0	0,0	0,0	0,0	44,5	
Ангарский	38:26:041307:265	38:26:041307:265	земельный участок	учтенный	домохозяйство	Иркутская область, город Ангарск, Второй промышленный массив, квартал 34, СНТ "Березка", участок 24	621	74,5		частная	Земли населённых пунктов	Для ведения садоводства			заполнение	0,0	0,0	0,0	0,0	0,0	0,0	74,5	
Ангарский	38:26:041307:73	38:26:041307:73	земельный участок	учтенный	домохозяйство	Иркутская область, город Ангарск, Второй промышленный массив, квартал 34, СНТ "Березка", участок 36	711	711,0		-	Земли населённых пунктов	Для ведения садоводства			заполнение	0,0	0,0	0,0	0,0	0,0	0,0	711,0	
Ангарский	38:26:041307:73	38:26:041307:73	жилой дом	-	домохозяйство	Иркутская область, город Ангарск, Второй промышленный массив, квартал 34, СНТ "Березка", участок 36	45	45,0		-	Земли населённых пунктов	-	жилой жилой дом		заполнение	0,0	0,0	0,0	0,0	0,0	0,0	45,0	
Ангарский	38:26:041307:73	38:26:041307:73	сооружение	-	домохозяйство	Иркутская область, город Ангарск, Второй промышленный массив, квартал 34, СНТ "Березка", участок 36	39,263	39,3		-	Земли населённых пунктов	-	сооружение		заполнение	0,0	0,0	0,0	0,0	0,0	0,0	39,3	
Ангарский	38:26:041307:72	38:26:041307:72	земельный участок	учтенный	домохозяйство	Иркутская область, город Ангарск, Второй промышленный массив, квартал 34, СНТ "Березка", участок 35	933	933,0		-	Земли населённых пунктов	Для ведения садоводства			заполнение	0,0	0,0	0,0	0,0	0,0	65,3	933,0	
Ангарский	38:26:041307:72	38:26:041307:72	жилой дом	-	домохозяйство	Иркутская область, город Ангарск, Второй промышленный массив, квартал 34, СНТ "Березка", участок 35	59,78	59,8		-	Земли населённых пунктов	-	жилой жилой дом		заполнение	0,0	0,0	0,0	0,0	0,0	0,0	59,8	
Ангарский	38:26:041307:72	38:26:041307:72	сооружение	-	домохозяйство	Иркутская область, город Ангарск, Второй промышленный массив, квартал 34, СНТ "Березка", участок 35	133,179	133,2		-	Земли населённых пунктов	-	сооружение		заполнение	0,0	0,0	0,0	0,0	0,0	0,0	133,2	
Ангарский	38:26:041307:70	38:26:041307:70	земельный участок	учтенный	домохозяйство	Иркутская область, город Ангарск, Второй промышленный массив, квартал 34, СНТ "Березка", участок 33	1181	1181,0		-	Земли населённых пунктов	Для ведения садоводства			заполнение	0,0	0,0	0,0	0,0	0,0	236,2	1181,0	
Ангарский	38:26:041307:70	38:26:041307:70	жилой дом	-	домохозяйство	Иркутская область, город Ангарск, Второй промышленный массив, квартал 34, СНТ "Березка", участок 33	41,7	41,7		-	Земли населённых пунктов	-	жилой жилой дом		заполнение	0,0	0,0	0,0	0,0	0,0	0,0	41,7	
Ангарский	38:26:041307:70	38:26:041307:70	сооружение	-	домохозяйство	Иркутская область, город Ангарск, Второй промышленный массив, квартал 34, СНТ "Березка", участок 33	145	145,0		-	Земли населённых пунктов	-	сооружение		заполнение	0,0	0,0	0,0	0,0	0,0	68,0	145,0	Зыт
Ангарский	38:26:041307:269	38:26:041307:269	земельный участок	учтенный	домохозяйство	Иркутская область, город Ангарск, Второй промышленный массив, квартал 34, СНТ "Березка", участок 32	1369	1369,0		частная	Земли населённых пунктов	Для ведения садоводства			заполнение	0,0	0,0	0,0	0,0	0,0	68,5	1369,0	
Ангарский	38:26:041307:269	38:26:041307:269	сооружение	-	домохозяйство	Иркутская область, город Ангарск, Второй промышленный массив, квартал 34, СНТ "Березка", участок 32	87,065	87,1		-	Земли населённых пунктов	-	сооружение		заполнение	0,0	0,0	0,0	0,0	0,0	0,0	87,1	
Ангарский	38:26:041307:143	38:26:041307:143	земельный участок	учтенный	домохозяйство	Иркутская область, город Ангарск, Второй промышленный массив, квартал 34, СНТ "Березка", участок 28	832	607,4		частная	Земли населённых пунктов	Для ведения садоводства			заполнение	0,0	0,0	0,0	0,0	0,0	0,0	607,4	
Ангарский	38:26:041307:255	38:26:041307:143	жилой дом	учтенный	домохозяйство	Иркутская область, город Ангарск, Второй промышленный массив, квартал 34, СНТ "Березка", жилой дом 28	95,2	95,2		частная	Земли населённых пунктов	-	жилой жилой дом	2, шпалобетонные	заполнение	0,0	0,0	0,0	0,0	0,0	0,0	95,2	
Ангарский	38:26:041307:64	38:26:041307:64	земельный участок	учтенный	домохозяйство	Иркутская область, город Ангарск, Второй промышленный массив, квартал 34, СНТ "Березка", участок 29	781	117,2		частная	Земли населённых пунктов	Для ведения садоводства			заполнение	0,0	0,0	0,0	0,0	0,0	0,0	117,2	
Ангарский	38:26:041307:64	38:26:041307:64	сооружение	-	домохозяйство	Иркутская область, город Ангарск, Второй промышленный массив, квартал 34, СНТ "Березка", участок 29	27,5	27,5		частная	Земли населённых пунктов	-	сооружение		заполнение	0,0	0,0	0,0	0,0	0,0	0,0	27,5	
Ангарский	38:26:041307:65	38:26:041307:65	земельный участок	учтенный	домохозяйство	Иркутская область, город Ангарск, Второй промышленный массив, квартал 34, СНТ "Березка", участок 29а	400	320,0		частная	Земли населённых пунктов	Для ведения садоводства			заполнение	0,0	0,0	0,0	0,0	0,0	0,0	320,0	
Ангарский	38:26:041307:65	38:26:041307:65	жилой дом	-	домохозяйство	Иркутская область, город Ангарск, Второй промышленный массив, квартал 34, СНТ "Березка", участок 29а	20,8	20,8		-	Земли населённых пунктов	-	жилой жилой дом		заполнение	0,0	0,0	0,0	0,0	0,0	0,0	20,8	

Район	Кадастровый номер объекта	Кадастровый номер земельного участка, на котором расположен объект	Тип (вид) объекта		Вид деятельности	Адрес	Площадь объекта, кв.м	Площадь застройки, кв.м	Длина в зоне застройки (для линейных объектов), м	Форма собственности	Категория земель	Разрешенный вид использования	Наименование ОКСа	Характеристика ОКСа (этажность, материал, количество)	Вид негативного воздействия	4000	4400	4800	5200	5600	6000	примечание
Ангарский	38:26:041301:713	38:26:041301:713	земельный участок	учтенный	общие	Иркутская область, город Ангарск, Второй промышленный массив, квартал 34, СНТ "Ключик", участок 91	13876	416,3	-	-	Земли населённых пунктов	для эксплуатации земель общего пользования			запoление	0,0	0,0	0,0	138,8	277,5	416,3	
Ангарский	38:26:041301:223	38:26:041301:223	земельный участок	учтенный	домохозяйство	Иркутская область, город Ангарск, Второй промышленный массив, квартал 34, СНТ "Ключик", участок 71	1061	159,2	-	-	Земли населённых пунктов	Для ведения садоводства			запoление	0,0	0,0	0,0	0,0	0,0	159,2	
Ангарский		38:26:041301:223	сооружение	-	домохозяйство	Иркутская область, город Ангарск, Второй промышленный массив, квартал 34, СНТ "Ключик", участок 71	39	39,0	-	-	Земли населённых пунктов	-	сооружение		запoление	0,0	0,0	0,0	0,0	0,0	39,0	
Ангарский	38:26:041301:224	38:26:041301:224	земельный участок	учтенный	домохозяйство	Иркутская область, город Ангарск, Второй промышленный массив, квартал 34, СНТ "Ключик", участок 72	1006	301,8	-	частная	Земли населённых пунктов	Для ведения садоводства			запoление	0,0	0,0	0,0	0,0	36,2	301,8	
Ангарский	38:26:041301:830	38:26:041301:830	земельный участок	учтенный	домохозяйство	Иркутская область, город Ангарск, Второй промышленный массив, квартал 34, СНТ "Ключик"	750	750,0	-	частная	Земли населённых пунктов	Для ведения садоводства			запoление	0,0	0,0	0,0	0,0	300,0	750,0	
Ангарский		38:26:041301:830	сооружение	-	домохозяйство	Иркутская область, город Ангарск, Второй промышленный массив, квартал 34, СНТ "Ключик"	137,5476	137,5	-	-	Земли населённых пунктов	-	сооружение		запoление	0,0	0,0	0,0	0,0	80,2	137,5	2шт
Ангарский		38:26:041301:830	сооружение	-	домохозяйство	Иркутская область, город Ангарск, Второй промышленный массив, квартал 34, СНТ "Ключик"	118,63	118,6	-	-	Земли населённых пунктов	-	сооружение		запoление	0,0	0,0	19,9	118,6	118,6	118,6	3шт
Ангарский	38:26:041301:829	38:26:041301:829	земельный участок	учтенный	домохозяйство	Иркутская область, город Ангарск, Второй промышленный массив, квартал 34, СНТ "Ключик"	403	100,8	-	частная	Земли населённых пунктов	Для ведения садоводства			запoление	0,0	0,0	0,0	0,0	0,0	100,8	
Ангарский	38:26:041301:226	38:26:041301:226	земельный участок	учтенный	домохозяйство	Иркутская область, город Ангарск, Второй промышленный массив, квартал 34, СНТ "Ключик", участок 74	1187	11,9	-	-	Земли населённых пунктов	Для ведения садоводства			запoление	0,0	0,0	0,0	0,0	0,0	11,9	
Ангарский	38:26:041301:229	38:26:041301:229	земельный участок	учтенный	домохозяйство	Иркутская область, город Ангарск, Второй промышленный массив, квартал 34, СНТ "Ключик", участок 77	908	263,3	-	-	Земли населённых пунктов	Для ведения садоводства			запoление	0,0	0,0	0,0	0,0	0,0	263,3	
Ангарский		38:26:041301:229	жилой дом	-	домохозяйство	Иркутская область, город Ангарск, Второй промышленный массив, квартал 34, СНТ "Ключик", участок 77		41,0	-	-	Земли населённых пунктов	-	жилой жилой дом		запoление	0,0	0,0	0,0	0,0	0,0	41,0	
Ангарский			сооружение	-	домохозяйство		471,04	471,0	-	-	Земли населённых пунктов	-	сооружение		запoление	0,0	24,0	324,2	471,0	471,0	471,0	6шт
Ангарский	38:26:041301:1086	38:26:041301:1086	земельный участок	учтенный	кладбище	Российская Федерация, Иркутская область, Ангарский городской округ, город Ангарск, Второй промышленный массив, квартал 34	28014	4202,1	-	собственность публично-правовых образований	Земли населённых пунктов	для эксплуатации кладбища	сооружение		запoление	1120,6	1680,8	22411,2	2801,4	3361,7	4202,1	
Ангарский	38:26:041301:1515	38:26:041301:1515	земельный участок	учтенный	домохозяйство	Российская Федерация, Иркутская область, Ангарский городской округ, город Ангарск, Второй промышленный массив, квартал 34, СНТ "Суховская"	21444	428,9	-	-	Земли населённых пунктов	Для ведения садоводства			запoление	0,0	85,8	150,1	171,6	214,4	428,9	
Ангарский	38:26:041301:1568	38:26:041301:1568	земельный участок	учтенный	домохозяйство	Российская Федерация, Иркутская область, Ангарский городской округ, город Ангарск, Второй промышленный массив, квартал 34, СНТ "Суховская", участок 26	1386	693,0	-	частная	Земли населённых пунктов	Для ведения садоводства			запoление	0,0	0,0	0,0	109,1	242,6	693,0	
Ангарский	38:26:041301:1567	38:26:041301:1567	земельный участок	учтенный	домохозяйство	Российская Федерация, Иркутская область, Ангарский городской округ, город Ангарск, Второй промышленный массив, квартал 34, СНТ "Суховская", участок 25	1309	301,1	-	частная	Земли населённых пунктов	Для ведения садоводства			запoление	0,0	0,0	0,0	0,0	0,0	301,1	
Ангарский	38:26:041301:1566	38:26:041301:1566	земельный участок	учтенный	домохозяйство	Российская Федерация, Иркутская область, Ангарский городской округ, город Ангарск, Второй промышленный массив, квартал 34, СНТ "Суховская", участок 24	1290	64,5	-	частная	Земли населённых пунктов	Для ведения садоводства			запoление	0,0	0,0	0,0	0,0	0,0	64,5	
Ангарский	38:26:000000:6754	38:26:000000:6754	земельный участок	учтенный	энергетика	Иркутская обл., г. Ангарск, в 2,5 км юго-западнее ст. Суховская и в 3,0 км юго-восточнее 219 квартала	1034030	23616,0	-	собственность публично-правовых образований	Земли населённых пунктов	Для эксплуатации объектов использования атомной энергии и пунктов хранения радиоактивных материалов			запoление	13084,2	14538,0	16153,3	17948,2	18892,8	23616,0	
Ангарский		38:26:000000:6754	сооружение	-	водозабор		486	486,0	-	-	Земли населённых пунктов	-	сооружение		запoление	0,0	0,0	486,0	486,0	486,0	486,0	водозабор
Ангарский	38:26:041301:1519	38:26:041301:1519	земельный участок	учтенный	промышленность	Российская Федерация, Иркутская область, Ангарский городской округ, город Ангарск, Второй промышленный массив, квартал 28, участок 38	41015	4921,8	-	-	Земли населённых пунктов	для эксплуатации, содерждомохозяйства, строительства, реконструкции, ремонта, развития производственных и административных зданий, строений, соорудомохозяйственный промышленности			запoление	0,0	12,0	205,1	410,2	820,3	4921,8	

Район	Кадастровый номер объекта	Кадастровый номер земельного участка, на котором расположен объект	Тип (вид) объекта	учтенный	Вид деятельности	Адрес	Площадь объекта, кв.м	Площадь застройки, кв.м	Длина в зоне застройки (для линейных объектов), м	Форма собственности	Категория земель	Разрешенный вид использования	Наименование ОКСа	Характеристика ОКСа (этажность, материал, количество)	Вид негативного воздействия	4000	4400	4800	5200	5600	6000	примечание
Ангарский	38:26:041301:32	38:26:041301:32	земельный участок	учтенный	промышленность	Иркутская область, городской округ Ангарский, город Ангарск, территория ОАО АНХК НПЗ	1096562	41866,3		-	Земли населённых пунктов	для эксплуатации, содержанодохозяйствования, строительства, реконструкции, ремонта, развития производственных и административных зданий, стрений, соорудодохозяйственный промышленности			запoление	0,0	251,2	2512,0	5024,0	6279,9	41866,3	
Ангарский	38:26:041301:18	38:26:041301:18	земельный участок	учтенный	промышленность	Российская Федерация, Иркутская область, Ангарский городской округ, город Ангарск, Второй промышленный массив, квартал 28, участок 39	10720	10184,0		частная	Земли населённых пунктов	Для эксплуатации и размещения объектов энергетического и вспомогательного производства			запoление	9014,8	9198,8	9291,7	9481,3	9674,8	10184,0	водозабор
Ангарский	38:26:041205:8	38:26:041205:8	земельный участок	учтенный	водозабор	обл. Иркутская г. Ангарск территория ОАО АНХК	209339	115204,2		-	Земли населённых пунктов	для эксплуатации соорудодохозяйствования Водозабор.ковша с открытым каналом 881-883.			запoление	26543,1	33178,8	41473,5	55298,0	69122,5	115204,2	
Ангарский	38:26:041205:689	38:26:041205:689	земельный участок	учтенный	благоустройство	Российская Федерация, Иркутская область, Ангарский городской округ, город Ангарск, Первый промышленный массив, квартал 10	160492	160492,0		-	Земли населённых пунктов	благоустройство территории			запoление	160492,0	160492,0	160492,0	160492,0	160492,0	160492,0	
Ангарский	38:26:041205:48	38:26:041205:48	земельный участок	учтенный	гуфсин	Иркутская область, город Ангарск, Первый промышленный массив, квартал 10, строение 3	43304	433,0		-	Земли населённых пунктов	для эксплуатации объектов недвижимодохозяйствования ФБУ ИЗ-38/б ГУФСИН России по Иркутской области			запoление	0,0	0,0	0,0	0,0	0,0	433,0	
Ангарский		38:26:041205:48	здание	-	гуфсин	Иркутская область, город Ангарск, Первый промышленный массив, квартал 10, строение 3	573,5	573,5		-	Земли населённых пунктов	-	сооружение		запoление	0,0	0,0	0,0	0,0	0,0	573,5	
Ангарский	38:26:041205:47	38:26:041205:47	земельный участок	учтенный	гуфсин	Иркутская область, город Ангарск, Первый промышленный массив, квартал 10, строение 4	201712	15197,0		-	Земли населённых пунктов	для эксплуатации объектов недвижимодохозяйствования ФБУ ИК-7 ГУФСИН России по Иркутской области			запoление	0,0	0,0	0,0	98,0	1950,0	15197,0	
Ангарский	38:26:041205:640	38:26:041205:47	здание	учтенный	гуфсин	Российская Федерация, Иркутская область, г. Ангарск, массив Первый промышленный, кв-л. 10-й, стрoен. 4/32	403,7	403,7		собственность публично-правовых образований	Земли населённых пунктов	-	цех деревообработк и	1, шлакобетонные	запoление	0,0	0,0	0,0	0,0	0,0	403,7	
Ангарский	38:26:041205:615	38:26:041205:47	здание	учтенный	гуфсин	Российская Федерация, Иркутская область, г. Ангарск, массив Первый промышленный, кв-л. 10-й, сооружение 4/30	422,2	422,2		собственность публично-правовых образований	Земли населённых пунктов	-	свинарник	1,шлакобетонные	запoление	0,0	0,0	0,0	0,0	0,0	422,2	
Ангарский		38:26:041205:47	здание	-	гуфсин	Иркутская область, город Ангарск, Первый промышленный массив, квартал 10, строение 4	1920,5	1920,5		-	Земли населённых пунктов	-	сооружение		запoление	0,0	0,0	0,0	0,0	835,5	1920,5	2шт
Ангарский			сооружение	-	домохозяйство		882	882,0		-	Земли населённых пунктов	-	сооружение		запoление	462,0	588,0	672,0	798,0	798,0	882,0	21шт
Ангарский	38:26:041205:90	38:26:041205:90	земельный участок	учтенный	домохозяйство	Иркутская область, город Ангарск, Первый промышленный массив, квартал 9 и 10	102117	17200,0		-	Земли населённых пунктов	Для ведения садоводства			запoление	16454,9	16587,6	16721,4	16805,4	16856,0	17200,0	
Ангарский		38:26:041205:90	сооружение	-	домохозяйство		31,96	32,0		-	Земли населённых пунктов	-	сооружение		запoление	32,0	32,0	32,0	32,0	32,0	32,0	
Ангарский	38:26:041205:443	38:26:041205:443	земельный участок	учтенный	домохозяйство	Российская Федерация, Иркутская область, Ангарский городской округ, город Ангарск, Первый промышленный массив, кварталы 9 и 10, СНТ "Приангарье", улица Окрудомохозяйствoная, участок 14	1145	1145,0		частная	Земли населённых пунктов	Для ведения садоводства			запoление	1145,0	1145,0	1145,0	1145,0	1145,0	1145,0	
Ангарский		38:26:041205:443	сооружение	-	домохозяйство	Российская Федерация, Иркутская область, Ангарский городской округ, город Ангарск, Первый промышленный массив, кварталы 9 и 10, СНТ "Приангарье", улица Окрудомохозяйствoная, участок 14	268,3458	268,3		-	Земли населённых пунктов	-	сооружение		запoление	268,3	268,3	268,3	268,3	268,3	268,3	2шт
Ангарский	38:26:041205:558	38:26:041205:558	земельный участок	учтенный	домохозяйство	Российская Федерация, Иркутская область, Ангарский городской округ, город Ангарск, Первый промышленный массив, кварталы 9 и 10, СНТ "Приангарье", улица Окрудомохозяйствoная, участок 13	1178	1178,0		частная	Земли населённых пунктов	Для ведения садоводства			запoление	1178,0	1178,0	1178,0	1178,0	1178,0	1178,0	
Ангарский		38:26:041205:558	сооружение	-	домохозяйство	Российская Федерация, Иркутская область, Ангарский городской округ, город Ангарск, Первый промышленный массив, кварталы 9 и 10, СНТ "Приангарье", улица Окрудомохозяйствoная, участок 13	127,4939	127,5		-	Земли населённых пунктов	-	сооружение		запoление	127,5	127,5	127,5	127,5	127,5	127,5	
Ангарский	38:26:041205:630	38:26:041205:630	земельный участок	учтенный	домохозяйство	Российская Федерация, Иркутская область, Ангарский городской округ, город Ангарск, Первый промышленный массив, кварталы 9 и 10, СНТ "Приангарье", улица Набередомохозяйствoная, участок 15а	401	171,0		частная	Земли населённых пунктов	Для ведения садоводства			запoление	171,0	171,0	171,0	171,0	171,0	171,0	
Ангарский	38:26:041205:355	38:26:041205:355	земельный участок	учтенный	домохозяйство	Российская Федерация, Иркутская область, Ангарский городской округ, город Ангарск, Первый промышленный массив, кварталы 9 и 10, СНТ "Приангарье", улица Окрудомохозяйствoная, участок 12	2169	2169,0		частная	Земли населённых пунктов	Для ведения садоводства			запoление	2169,0	2169,0	2169,0	2169,0	2169,0	2169,0	

Район	Кадастровый номер объекта	Кадастровый номер земельного участка, на котором расположен объект	Тип (вид) объекта	Вид деятельности	Адрес	Площадь объекта, кв.м	Площадь застройки, кв.м	Длина в зоне застройки (для линейных объектов), м	Форма собственности	Категория земель	Разрешенный вид использования	Наименование ОКСа	Характеристика ОКСа (этажность, материал, количество)	Вид негативного воздействия	4000	4400	4800	5200	5600	6000	примечание
Ангарский		38:26:041205:355	жилой дом	-	домохозяйство	54,02	54,0		-	Земли населённых пунктов	-	жилой жилой дом		заполнение	54,0	54,0	54,0	54,0	54,0	54,0	
Ангарский	38:26:041205:666	38:26:041205:666	земельный участок	учтенный	домохозяйство	1616	1616,0		частная	Земли населённых пунктов	Для ведения садоводства			заполнение	1616,0	1616,0	1616,0	1616,0	1616,0	1616,0	
Ангарский		38:26:041205:666	сооружение	-	домохозяйство	28,17	28,2		-	Земли населённых пунктов	-	сооружение		заполнение	28,2	28,2	28,2	28,2	28,2	28,2	
Ангарский	38:26:041205:334	38:26:041205:334	земельный участок	учтенный	домохозяйство	2228	2228,0		частная	Земли населённых пунктов	Для ведения садоводства			заполнение	2228,0	2228,0	2228,0	2228,0	2228,0	2228,0	
Ангарский		38:26:041205:334	жилой дом	-	домохозяйство	47,2472	47,2		-	Земли населённых пунктов	-	жилой жилой дом		заполнение	47,2	47,2	47,2	47,2	47,2	47,2	
Ангарский	38:26:041205:680	38:26:041205:680	земельный участок	учтенный	домохозяйство	955	955,0		частная	Земли населённых пунктов	Для ведения садоводства			заполнение	955,0	955,0	955,0	955,0	955,0	955,0	
Ангарский	38:26:041205:679	38:26:041205:679	земельный участок	учтенный	домохозяйство	955	955,0		частная	Земли населённых пунктов	Для ведения садоводства			заполнение	955,0	955,0	955,0	955,0	955,0	955,0	
Ангарский			жилой дом	-	домохозяйство	72,38	72,4		-	Земли населённых пунктов	-	жилой жилой дом		заполнение	0,0	72,4	72,4	72,4	72,4	72,4	
Ангарский			сооружение	-	домохозяйство	81,2	81,2		-	Земли населённых пунктов	-	сооружение		заполнение	81,2	81,2	81,2	81,2	81,2	81,2	
Ангарский	38:26:041205:441	38:26:041205:441	земельный участок	учтенный	домохозяйство	1676	1676,0		частная	Земли населённых пунктов	Для ведения садоводства			заполнение	1404,3	1560,4	1642,5	1676,0	1676,0	1676,0	
Ангарский	38:26:041205:555	38:26:041205:555	земельный участок	учтенный	домохозяйство	1197	1197,0		частная	Земли населённых пунктов	Для ведения садоводства			заполнение	19,2	239,4	478,8	718,2	1017,5	1197,0	
Ангарский		38:26:041205:555	сооружение	-	домохозяйство	28,6	28,6		-	Земли населённых пунктов	-	сооружение		заполнение	0,0	0,0	0,0	0,0	0,0	28,6	
Ангарский	38:26:041205:442	38:26:041205:442	земельный участок	учтенный	домохозяйство	971	971,0		частная	Земли населённых пунктов	Для ведения садоводства			заполнение	388,4	190,3	951,6	971,0	971,0	971,0	
Ангарский		38:26:041205:442	жилой дом	-	домохозяйство	27,4	27,4		-	Земли населённых пунктов	-	жилой жилой дом		заполнение	27,4	27,4	27,4	27,4	27,4	27,4	
Ангарский	38:26:041205:559	38:26:041205:559	земельный участок	учтенный	домохозяйство	1910	1890,9		частная	Земли населённых пунктов	Для ведения садоводства			заполнение	0,0	274,2	783,5	1044,7	1229,1	1890,9	

Район	Кадастровый номер объекта	Кадастровый номер земельного участка, на котором расположен объект	Тип (вид) объекта		Вид деятельности	Адрес	Площадь объекта, кв.м	Площадь застройки, кв.м	Длина в зоне застройки (для линейных объектов), м	Форма собственности	Категория земель	Разрешенный вид использования	Наименование ОКСа	Характеристика ОКСа (этажность, материал, количество)	Вид негативного воздействия	4000	4400	4800	5200	5600	6000	примечание
Ангарский	38:26:041205:330	38:26:041205:330	земельный участок	учтенный	домохозяйство	Российская Федерация, Иркутская область, Ангарский городской округ, город Ангарск, Первый промышленный массив, кварталы 9 и 10, СНТ "Приангарье", улица Окрудомохозяйственная, участок 6	1028	1028,0		частная	Земли населенных пунктов	Для ведения садоводства			загрязнение	0,0	37,7	314,6	462,6	514,0	1028,0	
Ангарский		38:26:041205:330	жилой дом	-	домохозяйство	Российская Федерация, Иркутская область, Ангарский городской округ, город Ангарск, Первый промышленный массив, кварталы 9 и 10, СНТ "Приангарье", улица Окрудомохозяйственная, участок 6	39	39,0		-	Земли населенных пунктов	-	жилой жилой дом		загрязнение	0,0	0,0	0,0	0,0	0,0	39,0	
Ангарский		38:26:041205:330	сооружение	-	домохозяйство	Российская Федерация, Иркутская область, Ангарский городской округ, город Ангарск, Первый промышленный массив, кварталы 9 и 10, СНТ "Приангарье", улица Окрудомохозяйственная, участок 6	30,8	30,8		-	Земли населенных пунктов	-	сооружение		загрязнение	0,0	0,0	0,0	0,0	0,0	30,8	
Ангарский	38:26:041205:690	38:26:041205:690	земельный участок	учтенный	домохозяйство	Российская Федерация, Иркутская область, Ангарский городской округ, город Ангарск, Первый промышленный массив, кварталы 9 и 10, СНТ "Приангарье", улица Окрудомохозяйственная, участок 6	526	394,5		частная	Земли населенных пунктов	Для ведения садоводства			загрязнение	0,0	0,0	0,0	0,0	0,0	394,5	
Ангарский	38:26:041205:404	38:26:041205:404	земельный участок	учтенный	домохозяйство	Российская Федерация, Иркутская область, Ангарский городской округ, город Ангарск, Первый промышленный массив, кварталы 9 и 10, СНТ "Приангарье", улица Центральная, участок 33	984	590,4		частная	Земли населенных пунктов	Для ведения садоводства			загрязнение	0,0	0,0	0,0	246,0	295,2	590,4	
Ангарский		38:26:041205:404	сооружение	-	домохозяйство	Российская Федерация, Иркутская область, Ангарский городской округ, город Ангарск, Первый промышленный массив, кварталы 9 и 10, СНТ "Приангарье", улица Центральная, участок 33	20,9	20,9		-	Земли населенных пунктов	-	сооружение		загрязнение	0,0	0,0	0,0	20,9	20,9	20,9	
Ангарский	38:26:041205:627	38:26:041205:627	земельный участок	учтенный	домохозяйство	Российская Федерация, Иркутская область, Ангарский городской округ, город Ангарск, Первый промышленный массив, кварталы 9 и 10, СНТ "Приангарье", улица Новосибирская, участок 32а	1566	313,2		частная	Земли населенных пунктов	Для ведения садоводства			загрязнение	0,0	0,0	0,0	0,0	0,0	313,2	
Ангарский	38:26:041205:697	38:26:041205:697	земельный участок	учтенный	домохозяйство	Российская Федерация, Иркутская область, Ангарский городской округ, город Ангарск, Первый промышленный массив, кварталы 9 и 10, СНТ "Приангарье", улица Набередомохозяйственная, участок 5В	529	35,6		частная	Земли населенных пунктов	Для ведения садоводства			загрязнение	0,0	0,0	9,1	22,8	28,5	35,6	
Ангарский	38:26:041205:712	38:26:041205:712	земельный участок	учтенный	домохозяйство	Российская Федерация, Иркутская область, городской округ Ангарский, город Ангарск, территория СНТ Приангарье, улица Набередомохозяйственная, участок 7А	400	120,7		частная	Земли населенных пунктов	Для ведения садоводства			загрязнение	52,6	55,4	73,9	92,3	108,6	120,7	
Ангарский		38:26:041205:712	сооружение	-	домохозяйство	Российская Федерация, Иркутская область, городской округ Ангарский, город Ангарск, территория СНТ Приангарье, улица Набередомохозяйственная, участок 7А	67,6	67,6		-	Земли населенных пунктов	-	сооружение		загрязнение	67,6	67,6	67,6	67,6	67,6	67,6	
Ангарский	38:26:041205:420	38:26:041205:420	земельный участок	учтенный	домохозяйство	Российская Федерация, Иркутская область, городской округ Ангарский, город Ангарск, территория СНТ Приангарье, улица Набередомохозяйственная, земельный участок 6	479	335,3		частная	Земли населенных пунктов	Для ведения садоводства			загрязнение	143,7	215,6	191,6	239,5	287,4	335,3	
Ангарский		38:26:041205:420	сооружение	-	домохозяйство	Российская Федерация, Иркутская область, городской округ Ангарский, город Ангарск, территория СНТ Приангарье, улица Набередомохозяйственная, земельный участок 6	68,25	68,3		-	Земли населенных пунктов	-	сооружение		загрязнение	68,3	68,3	68,3	68,3	68,3	68,3	
Ангарский	38:26:041205:296	38:26:041205:296	земельный участок	учтенный	лодочная станция	Иркутская область, г. Ангарск	68	68,0		частная	Земли населенных пунктов	для эксплуатации объектов лодочной станции			загрязнение	68,0	68,0	68,0	68,0	68,0	68,0	
Ангарский		38:26:041205:296	здание	-	лодочная станция	Иркутская область, г. Ангарск	48,75	48,8		-	Земли населенных пунктов	-	сооружение		загрязнение	48,8	48,8	48,8	48,8	48,8	48,8	
Ангарский	38:26:041205:295	38:26:041205:295	земельный участок	учтенный	лодочная станция	Иркутская область, г. Ангарск	997	897,3		-	Земли населенных пунктов	для эксплуатации объектов лодочной станции			загрязнение	520,9	548,4	648,1	747,8	797,6	897,3	
Ангарский	38:26:041205:294	38:26:041205:294	земельный участок	учтенный	лодочная станция	Иркутская область, г. Ангарск	871	261,3		частная	Земли населенных пунктов	Для ведения садоводства			загрязнение	0,0	8,7	130,7	209,0	217,8	261,3	
Ангарский		38:26:041205:294	здание	-	лодочная станция	Иркутская область, г. Ангарск	313,55	313,6		-	Земли населенных пунктов	-	сооружение		загрязнение	0,0	0,0	313,6	313,6	313,6	313,6	
Ангарский	38:26:041205:232	38:26:041205:232	земельный участок	учтенный	домохозяйство	Иркутская область, город Ангарск, Первый промышленный массив, кварталы 9 и 10, СНТ "Приангарье", улица Дачная, участок 22	750	225,0		частная	Земли населенных пунктов	Для ведения садоводства			загрязнение	0,0	0,0	0,0	0,0	0,0	225,0	



Район	Кадатровый номер объекта	Кадатровый номер земельного участка, на котором расположен объект	Тип (вид) объекта	Вид деятельности	Адрес	Площадь объекта, кв.м	Площадь застройки, кв.м	Длина в зоне застройки (для линейных объектов), м	Форма собственности	Категория земель	Разрешенный вид использования	Наименование ОКСа	Характеристика ОКСа (этажность, материал, количество)	Вид негативного воздействия	4000	4400	4800	5200	5600	6000	примечание
Ангарский		38:26:041205:232	жилой дом	-	домохозяйство	Иркутская область, город Ангарск, Первый промышленный массив, кварталы 9 и 10, СНТ "Приангарье", улица Дачная, участок 22	63	63,0	-	Земли населённых пунктов	-	жилой жилой дом		запoление	0,0	0,0	0,0	0,0	0,0	63,0	
Ангарский	38:26:041205:276	38:26:041205:276	земельный участок	учтенный	домохозяйство	Иркутская область, г. Ангарск, Первый промышленный массив, кварталы 9 и 10, СНТ "Приангарье", улица Дачная, участок 25	1977	1779,3	частная	Земли населённых пунктов	Для ведения садоводства			запoление	0,0	0,0	0,0	163,7	409,2	1779,3	
Ангарский		38:26:041205:276	жилой дом	-	домохозяйство	Иркутская область, г. Ангарск, Первый промышленный массив, кварталы 9 и 10, СНТ "Приангарье", улица Дачная, участок 25	47,625	47,6	-	Земли населённых пунктов	-	жилой жилой дом		запoление	0,0	0,0	0,0	0,0	0,0	47,6	
Ангарский		38:26:041205:276	жилой дом	-	домохозяйство	Иркутская область, г. Ангарск, Первый промышленный массив, кварталы 9 и 10, СНТ "Приангарье", улица Дачная, участок 28	47,5	47,5	-	Земли населённых пунктов	-	жилой жилой дом		запoление	0,0	0,0	0,0	0,0	47,5	47,5	
Ангарский		38:26:041205:276	сооружение	-	домохозяйство	Иркутская область, г. Ангарск, Первый промышленный массив, кварталы 9 и 10, СНТ "Приангарье", улица Дачная, участок 28	33	33,0	-	Земли населённых пунктов	-	сооружение		запoление	0,0	0,0	0,0	0,0	0,0	33,0	
Ангарский	38:26:041205:354	38:26:041205:354	земельный участок	учтенный	домохозяйство	Российская Федерация, Иркутская область, Ангарский городской округ, город Ангарск, Первый промышленный массив, кварталы 9 и 10, СНТ "Приангарье", улица Дачная, участок 28	707	707,0	частная	Земли населённых пунктов	Для ведения садоводства			запoление	282,8	424,2	565,6	636,3	699,9	707,0	
Ангарский			сооружение	-	домохозяйство		46,2	46,2	-	Земли населённых пунктов	-	сооружение		запoление	0,0	0,0	0,0	0,0	0,0	46,2	
Ангарский	38:26:041205:274	38:26:041205:274	земельный участок	учтенный	домохозяйство	Иркутская область, г. Ангарск, Первый промышленный массив, кварталы 9 и 10, СНТ "Приангарье", улица Дачная, участок 24	949	949,0	частная	Земли населённых пунктов	Для ведения садоводства			запoление	459,0	706,2	743,3	766,3	901,6	949,0	
Ангарский		38:26:041205:274	жилой дом	-	домохозяйство	Иркутская область, г. Ангарск, Первый промышленный массив, кварталы 9 и 10, СНТ "Приангарье", улица Дачная, участок 24	56,94	56,9	-	Земли населённых пунктов	-	жилой жилой дом		запoление	56,9	56,9	56,9	56,9	56,9	56,9	
Ангарский		38:26:041205:274	сооружение	-	домохозяйство	Иркутская область, г. Ангарск, Первый промышленный массив, кварталы 9 и 10, СНТ "Приангарье", улица Дачная, участок 24	52	52,0	-	Земли населённых пунктов	-	сооружение		запoление	0,0	52,0	52,0	52,0	52,0	52,0	
Ангарский	38:26:041205:554	38:26:041205:554	земельный участок	учтенный	домохозяйство	Российская Федерация, Иркутская область, Ангарский городской округ, город Ангарск, Первый промышленный массив, кварталы 9 и 10, СНТ "Приангарье", улица Дачная, участок 28	1719	1719,0	частная	Земли населённых пунктов	Для ведения садоводства			запoление	1719,0	1719,0	1719,0	1719,0	1719,0	1719,0	
Ангарский		38:26:041205:554	сооружение	-	домохозяйство	Российская Федерация, Иркутская область, Ангарский городской округ, город Ангарск, Первый промышленный массив, кварталы 9 и 10, СНТ "Приангарье", улица Дачная, участок 28	103,94	103,9	-	Земли населённых пунктов	-	сооружение		запoление	103,9	103,9	103,9	103,9	103,9	103,9	
Ангарский	38:26:041205:1	38:26:041205:1	земельный участок	учтенный	эксплуатация	Иркутская область, город Ангарск, Первый промышленный массив, квартал 9, жилой дом 10/1	380458	57068,7	-	Земли населённых пунктов	Для эксплуатации зданий, соорудомохозяйственных учреждений			запoление	3804,6	8731,5	21828,8	25680,9	28534,4	57068,7	
Ангарский	38:26:041205:387	38:26:041205:387	земельный участок	учтенный	домохозяйство	Российская Федерация, Иркутская область, Ангарский городской округ, город Ангарск, Первый промышленный массив, квартал 8 и 9, СНТ "Ангара", участок 8	1447	217,1	частная	Земли населённых пунктов	для ведения садоводства			запoление	0,0	0,0	0,0	0,0	206,2	217,1	
Ангарский	38:26:041205:388	38:26:041205:388	земельный участок	учтенный	домохозяйство	Российская Федерация, Иркутская область, Ангарский городской округ, город Ангарск, Первый промышленный массив, квартал 8 и 9, СНТ "Ангара", участок 9	1072	160,8	частная	Земли населённых пунктов	для ведения садоводства			запoление	0,0	0,0	0,0	0,0	152,8	160,8	
Ангарский	38:26:041205:590	38:26:041205:388	жилой дом	учтенный	домохозяйство	Российская Федерация, Иркутская область, Ангарский городской округ, г. Ангарск, Первый промышленный массив, квартал 8 и 9, СНТ «Ангара», жилой дом 9	98,4	98,4	частная	Земли населённых пунктов	-	жилой жилой дом	2, деревянные	запoление	0,0	0,0	0,0	0,0	98,4	98,4	
Ангарский	38:26:041205:389	38:26:041205:389	земельный участок	учтенный	домохозяйство	Российская Федерация, Иркутская область, Ангарский городской округ, город Ангарск, Первый промышленный массив, квартал 8 и 9, СНТ "Ангара", участок 10	940	112,8	частная	Земли населённых пунктов	для ведения садоводства			запoление	0,0	0,0	0,0	6,4	107,2	112,8	
Ангарский	38:26:041205:563	38:26:041205:389	жилой дом	учтенный	домохозяйство	Российская Федерация, Иркутская область, город Ангарск, Первый промышленный массив, квартал 8 и 9, СНТ "Ангара", жилой дом 10	150,8	150,8	частная	Земли населённых пунктов	-	жилой жилой дом	2, смешанные	запoление	0,0	0,0	0,0	0,0	150,8	150,8	
Ангарский	38:26:041205:436	38:26:041205:436	земельный участок	учтенный	домохозяйство	Российская Федерация, Иркутская область, Ангарский городской округ, город Ангарск, Первый промышленный массив, квартал 8 и 9, СНТ "Ангара", участок 11	1518	455,4	частная	Земли населённых пунктов	Для ведения садоводства			запoление	0,0	0,0	21,9	218,6	364,3	455,4	

Район	Кадастровый номер объекта	Кадастровый номер земельного участка, на котором расположен объект	Тип (вид) объекта	Вид деятельности	Адрес	Площадь объекта, кв.м	Площадь застройки, кв.м	Длина в зоне застройки (для линейных объектов), м	Форма собственности	Категория земель	Разрешенный вид использования	Наименование ОКСа	Характеристика ОКСа (этажность, материал, количество)	Вид негативного воздействия	4000	4400	4800	5200	5600	6000	примечание	
Ангарский	38:26:041205:591	38:26:041205:436	жилой дом	учтенный	домохозяйство	Российская Федерация, Иркутская область, Ангарский городской округ, город Ангарск, Первый промышленный массив, квартал 8 и 9, СНТ "Ангара", жилой дом 11	22,4	22,4	-	частная	Земли населенных пунктов	-	жилой жилой дом	1, смешанные	заполнение	0,0	0,0	0,0	0,0	22,4	22,4	
Ангарский	38:26:041205:437	38:26:041205:437	земельный участок	учтенный	домохозяйство	Российская Федерация, Иркутская область, Ангарский городской округ, город Ангарск, Первый промышленный массив, квартал 8 и 9, СНТ "Ангара", участок 12	1098	329,4	-	частная	Земли населенных пунктов	Для ведения садоводства	-	заполнение	0,0	0,0	22,0	109,8	219,6	329,4		
Ангарский	38:26:041205:681	38:26:041205:437	жилой дом	учтенный	домохозяйство	Российская Федерация, Иркутская область, Ангарский городской округ, город Ангарск, Первый промышленный массив, квартал 8 и 9, СНТ "Ангара", жилой дом 12	16,4	16,4	-	частная	Земли населенных пунктов	-	жилой жилой дом	1, деревянные	заполнение	0,0	0,0	0,0	0,0	16,4	16,4	
Ангарский	38:26:041205:392	38:26:041205:392	земельный участок	учтенный	домохозяйство	Российская Федерация, Иркутская область, Ангарский городской округ, город Ангарск, Первый промышленный массив, квартал 8 и 9, СНТ "Ангара", участок 13	1989	636,5	-	частная	Земли населенных пунктов	Для ведения садоводства	-	заполнение	0,0	0,0	9,9	159,1	397,8	636,5		
Ангарский		38:26:041205:392	жилой дом		домохозяйство	Российская Федерация, Иркутская область, Ангарский городской округ, город Ангарск, Первый промышленный массив, квартал 8 и 9, СНТ "Ангара", участок 13	45,6	45,6	-		Земли населенных пунктов	-	жилой жилой дом		заполнение	0,0	0,0	0,0	0,0	45,6	45,6	
Ангарский	38:26:041204:13	38:26:041204:13	земельный участок	учтенный		Иркутская область	558246	351806,4	-		категория не установлена	-			заполнение	321046,6	324289,5	327565,2	330873,9	334216,1	351806,4	
Ангарский		38:26:041204:13	сооружение	-	домохозяйство	Иркутская область	450,64	450,6	-		Земли населенных пунктов	-	сооружение		заполнение	450,6	450,6	450,6	450,6	450,6	450,6	
Ангарский			сооружение	-	домохозяйство		705,84	705,8	-		Земли населенных пунктов	-	сооружение		заполнение	161,0	233,5	337,8	369,3	502,8	705,8	22шт
Ангарский	38:26:041201:509	38:26:041201:509	земельный участок	учтенный	энергетика	Российская Федерация, Иркутская область, Ангарский городской округ, город Ангарск	917504	756940,8	-	частная	Земли населенных пунктов	Для эксплуатации и размещения объектов энергетического и вспомогательного производства	-	заполнение	467267,1	519185,7	546511,3	575275,0	605552,6	756940,8		
Ангарский	38:26:041201:29	38:26:041201:29	земельный участок	учтенный	ж/д	Иркутская обл., г. Ангарск, Первый промышленный массив, ст.Азот, от стрелии №11 Звереве до объекта 577 ОАО ЗАУ и заградительного упора	14652	10256,4	-		Земли населенных пунктов	Для эксплуатации производственного соорудомохозяйствования - домохозяйствованиемодородородомохозяйствования путей объекта 577 Звереве станции Азот	-	заполнение	2930,4	4395,6	5860,8	7326,0	8791,2	10256,4		
Ангарский	38:26:041201:140	38:26:041201:140	земельный участок	учтенный	ж/д	Российская Федерация, Иркутская область, Ангарский городской округ, город Ангарск, Первый промышленный массив, квартал 5, участок 90	3313	3313,0	-		Земли населенных пунктов	Для строительства подъездного домохозяйствованиемодородородомохозяйствования пути объекта "Базисные склады хранения катализаторов, химреагентов и сокатализаторов. Объект 1893"	-	заполнение	430,7	894,5	1490,9	2319,1	2981,7	3313,0		
Ангарский	38:26:041201:139	38:26:041201:139	земельный участок	учтенный	склад	Российская Федерация, Иркутская область, Ангарский городской округ, город Ангарск, Первый промышленный массив, квартал 5, участок 92	47958	23979,0	-		Земли населенных пунктов	Для строительства объекта "Базисные склады хранения катализаторов, химреагентов и сокатализаторов. Объект 1893"	-	заполнение	0,0	0,0	1648,6	6594,2	11989,5	23979,0		
Ангарский	38:26:041201:8	38:26:041201:8	земельный участок	учтенный	промышленность	Иркутская область, г. Ангарск, промышленная зона	7932	7932,0	-		Земли населенных пунктов	для эксплуатации недомохозяйствования промышленного здания объект 1922 облудомохозяйство. помещение; здания. Объект 1923 Фаеал	-	заполнение	23,8	3172,8	7376,8	7932,0	7932,0	7932,0		
Ангарский	38:26:041105:11	38:26:041105:11	земельный участок	учтенный	промышленность	обл. Иркутская г. Ангарск промышленная зона	8099	1376,8	-		Земли населенных пунктов	Для эксплуатации Здания. Объект № 1585, 1585А, 1585Б	-	заполнение	0,0	0,0	0,0	0,0	0,0	1376,8		
Ангарский		38:26:041105:11	сооружение	-	промышленность		210	210,0	-		Земли населенных пунктов	-	сооружение		заполнение	0,0	0,0	0,0	0,0	0,0	210,0	
Ангарский	38:26:041105:7	38:26:041105:7	земельный участок	учтенный	важк	обл. Иркутская г. Ангарск территория ОАО АНХК УВК	1008	1008,0	-		Земли населенных пунктов	Для эксплуатации недомохозяйствования здания с шахтой глубиной 8,20 м-Об.1984 насосной и соорудомохозяйствования заглубленного в землю на 7,50 м с двумя смотровыми площадками объекта 1984 резервуара	-	заполнение	0,0	0,0	0,0	0,0	0,0	1008,0		
Ангарский		38:26:041105:7	сооружение	-	промышленность		125,45	125,5	-		Земли населенных пунктов	-	сооружение		заполнение	0,0	0,0	0,0	0,0	0,0	125,5	
Ангарский	38:26:041105:9	38:26:041105:9	земельный участок	учтенный	инде	обл. Иркутская г. Ангарск территория ОАО АНХК УВК	1239	1077,9	-		Земли населенных пунктов	Для эксплуатации 1-этажомохозяйствования недомохозяйствования здания с шахтой глубиной 8,20 м-Здания об.1986	-	заполнение	0,0	0,0	0,0	0,0	0,0	1077,9		
Ангарский	38:26:000000:2008	38:26:000000:2008	земельный участок	учтенный	энергетика	Иркутская область, г. Ангарск, Первый промышленный массив, квартал 3, сооружение 64	30177	1862,5	-		Земли населенных пунктов	для эксплуатации, содерждомохозяйствования, реконструкции, ремонта, развития объекта трубопроводного транспорта – Эстакады рядов 3в (ст.1в-581), 3в-а (ст.1-3)	-	заполнение	0,0	0,0	0,0	628,6	1396,9	1862,5		
Ангарский	38:26:000000:2299	38:26:000000:2299	земельный участок	учтенный	энергетика	Иркутская область, город Ангарск, Первый промышленный массив, квартала 8, 7, 6, 5, 3, от Узлов. п/ст. УП-12 Об.1294 до помещения РУ-6кВ и 0,4 кВ об.1257	65988	4102,3	-		Земли населенных пунктов	Для строительства объекта "Склад СУГ. Внешнее электроснабдомохозяйствование"	-	заполнение					67,4	615,3	4102,3	

Район	Кадастровый номер объекта	Кадастровый номер земельного участка, на котором расположен объект	Тип (вид) объекта		Вид деятельности	Адрес	Площадь объекта, кв.м	Площадь застройки, кв.м	Длина в зоне застройки (для линейных объектов), м	Форма собственности	Категория земель	Разрешенный вид использования	Наименование ОКСа	Характеристика ОКСа (этажность, материал, количество)	Вид негативного воздействия	4000	4400	4800	5200	5600	6000	примечание
Ангарский	38:26:041201:71	38:26:041201:71	земельный участок	учтенный	промышленность	Иркутская область, город Ангарск, на земельном участке расположенно здание цеха тдмохозяйствелых механизмов (инв. №5909, лит. А, А1, А2) - Иркутская область, город Ангарск, Первый промышленный массив, автодорога №9, в 2,5 км от пересечения с автодорогой №16, строение 1	287903	285024,0		-	Земли населённых пунктов	Для эксплуатации зданий и соорудомохозяйствелый Предприятия нерудных материалов Комбината домохозяйствелеобетонных изделий		1, кирпичные	запoление	136582,3	160685,1	184695,5	205217,3	228019,2	285024,0	
Ангарский	38:26:041201:133	38:26:041201:71	здание	учтенный	энергетика	Российская Федерация, Иркутская область, Ангарский городской округ, город Ангарск, Первый промышленный массив, квартал 3, строение 95	39,8	39,8		частная	Земли населённых пунктов	-	тп-613	1, кирпичные	запoление	39,8	39,8	39,8	39,8	39,8	39,8	
Ангарский	38:26:041201:132	38:26:041201:71	здание	учтенный	энергетика	Российская Федерация, Иркутская область, Ангарский городской округ, город Ангарск, Первый промышленный массив, квартал 3, строение 96	25	25,0		частная	Земли населённых пунктов	-	тп-252	1, кирпичные	запoление	25,0	25,0	25,0	25,0	25,0	25,0	
Ангарский	38:26:041201:131	38:26:041201:71	здание	учтенный	энергетика	Российская Федерация, Иркутская область, Ангарский городской округ, город Ангарск, Первый промышленный массив, квартал 3, строение 97	53,8	53,8		частная	Земли населённых пунктов	-	тп-250	1, домохозяйств/б	запoление	53,8	53,8	53,8	53,8	53,8	53,8	
Ангарский	38:26:041201:134	38:26:041201:71	здание	учтенный	энергетика	Российская Федерация, Иркутская область, Ангарский городской округ, город Ангарск, Первый промышленный массив, квартал 3, строение 98	53,8	53,8		частная	Земли населённых пунктов	-	тп-491	1, домохозяйств/б	запoление	0,0	53,8	53,8	53,8	53,8	53,8	
Ангарский	38:26:041201:128	38:26:041201:71	здание	учтенный	энергетика	Иркутская область, город Ангарск, Первый промышленный массив, автодорога №9, в 2,5 км от пересечения с автодорогой №16, строение 1/9	67,7	67,7		частная	Земли населённых пунктов	-	тп-712	1, кирпичные	запoление	67,7	67,7	67,7	67,7	67,7	67,7	
Ангарский		38:26:041201:71	здание	-	промышленность	обл. Иркутская г. Ангарск территория ОАО АНХК УВК	6229,45	6229,5		-	Земли населённых пунктов	-	сооружение		запoление	5633,0	5633,0	5931,0	5931,0	6229,5	6229,5	15 шт
Ангарский	38:26:041201:3	38:26:041201:3	земельный участок	учтенный	промышленность	Иркутская область, г. Ангарск, Первый промышленный массив, автодорога № 9, в 2,5 км от пересечения с автодорогой № 16, строение 1	128470	122046,5		-	Земли населённых пунктов	Для эксплуатации зданий и соорудомохозяйствелый Предприятия нерудных материалов Комбината домохозяйствелеобетонных изделий.			запoление	28881,1	36101,4	45126,7	53090,2	61023,3	122046,5	
Ангарский	38:26:041201:135	38:26:041201:3	здание	учтенный	энергетика	Российская Федерация, Иркутская область, Ангарский городской округ, город Ангарск, Первый промышленный массив, квартал 3, строение 99	29,6	29,6		частная	Земли населённых пунктов	-	тп-251	1, кирпичные	запoление	0,0	0,0	0,0	0,0	0,0	29,6	
Ангарский		38:26:041201:3	здание	-	промышленность	Иркутская область, г. Ангарск, Первый промышленный массив, автодорога № 9, в 2,5 км от пересечения с автодорогой № 16, строение 1	36	36,0		-	Земли населённых пунктов		сооружение		запoление	0,0	0,0	0,0	0,0	36,0	36,0	
Ангарский	38:26:041104:431	38:26:041104:431	земельный участок	учтенный	домохозяйство	Иркутская область, город Ангарск, Первый промышленный массив, квартал 2 и 3, СНТ «Этилен», улица Береговая, участок 93	770	192,5		-	Земли населённых пунктов	Для ведения садоводства			запoление	0,0	0,0	0,0	0,0	0,0	192,5	
Ангарский	38:26:041104:578	38:26:041104:578	земельный участок	учтенный	домохозяйство	Иркутская область, город Ангарск, Первый промышленный массив, квартал 2 и 3, СНТ «Этилен», улица Береговая, участок 93а	400	340,0		-	Земли населённых пунктов	Для ведения садоводства			запoление	0,0	0,0	0,0	0,0	0,0	340,0	
Ангарский			сооружение	-	домохозяйство	Иркутская область, город Ангарск, Первый промышленный массив, квартал 2 и 3, СНТ «Этилен», улица Береговая, участок 93а	52,25	52,3		-	Земли населённых пунктов	-	сооружение		запoление	0,0	0,0	0,0	0,0	0,0	52,3	
Ангарский	38:26:041104:433	38:26:041104:433	земельный участок	учтенный	домохозяйство	Иркутская область, город Ангарск, Первый промышленный массив, квартал 2 и 3, СНТ «Этилен», улица Береговая, участок 94	802	240,6		-	Земли населённых пунктов	Для ведения садоводства			запoление	0,0	0,0	0,0	0,0	0,0	240,6	
Ангарский		38:26:041104:433	сооружение	-	домохозяйство	Иркутская область, город Ангарск, Первый промышленный массив, квартал 2 и 3, СНТ «Этилен», улица Береговая, участок 94	56,25	56,3		-	Земли населённых пунктов	-	сооружение		запoление	0,0	0,0	0,0	0,0	0,0	56,3	
Ангарский	38:26:041104:557	38:26:041104:557	земельный участок	учтенный	домохозяйство	Иркутская область, город Ангарск, Первый промышленный массив, квартал 2 и 3, СНТ «Этилен», улица Береговая, участок 91	490	73,5		-	Земли населённых пунктов	Для ведения садоводства			запoление	0,0	0,0	0,0	0,0	0,0	73,5	
Ангарский	38:26:041104:964	38:26:041104:964	земельный участок	учтенный	домохозяйство	Российская Федерация, Иркутская область, городской округ Ангарский, город Ангарск, территория СНТ Этилен, улица Береговая	616	308,0		частная	Земли населённых пунктов	Для ведения садоводства			запoление	0,0	0,0	0,0	0,0	0,0	308,0	
Ангарский	38:26:041104:694	38:26:041104:694	земельный участок	учтенный	домохозяйство	Иркутская область, г. Ангарск, СНТ «Этилен», улица Береговая, участок 92	1320	1254,0		частная	Земли населённых пунктов	ведение дачного хозяйства			запoление	0,0	0,0	0,0	0,0	0,0	1254,0	

Район	Кадастровый номер объекта	Кадастровый номер земельного участка, на котором расположен объект	Тип (вид) объекта	Вид деятельности	Адрес	Площадь объекта, кв.м	Площадь застройки, кв.м	Длина в зоне застройки (для линейных объектов), м	Форма собственности	Категория земель	Разрешенный вид использования	Наименование ОКСа	Характеристика ОКСа (этажность, материал, количество)	Вид негативного воздействия	4000	4400	4800	5200	5600	6000	примечание
Ангарский	38:26:0411104:899	38:26:0411104:694	жилой дом	учтенный	домохозяйство	Российская Федерация, Иркутская область, город Ангарск, СНТ "Этилен", улица Береговая, жилой дом 92	51,6	51,6	частная	Земли населённых пунктов	-	жилой жилой дом	1, рублевые	затопление	0,0	0,0	0,0	0,0	0,0	51,6	
Ангарский		38:26:0411104:694	сооружение	-	домохозяйство	Иркутская область, г. Ангарск, СНТ "Этилен", улица Береговая, участок 92	125	125,0	-	Земли населённых пунктов	-	сооружение		затопление	0,0	0,0	0,0	0,0	0,0	125,0	2шт
Ангарский	38:26:0411104:494	38:26:0411104:494	земельный участок	учтенный	домохозяйство	Иркутская область, город Ангарск, Первый промышленный массив, квартал 2 и 3, СНТ "Этилен", улица Береговая, участок 87	1901	1806,0	частная	Земли населённых пунктов	Для ведения садоводства			затопление		164,6	219,4	243,8	325,1	1806,0	
Ангарский	38:26:0411104:584	38:26:0411104:584	земельный участок	учтенный	домохозяйство	Иркутская область, город Ангарск, Первый промышленный массив, квартал 2 и 3, СНТ "Этилен", улица Речная, участок 69	712	534,0	частная	Земли населённых пунктов	Для ведения садоводства			затопление	0,0	0,0	0,0	0,0	0,0	534,0	
Ангарский	38:26:0411104:965	38:26:0411104:965	земельный участок	учтенный	домохозяйство	Российская Федерация, Иркутская область, Ангарский городской округ, город Ангарск, Первый промышленный массив, квартал 2 и 3, СНТ "Этилен", участок 68	528	10,6	частная	Земли населённых пунктов	Для ведения садоводства			затопление	0,0	0,0	0,0	0,0	0,0	10,6	
Ангарский	38:26:0411104:417	38:26:0411104:417	земельный участок	учтенный	домохозяйство	Иркутская область, город Ангарск, Первый промышленный массив, квартал 2 и 3, СНТ "Этилен", улица Кобелянского, участок 54	475	118,8	собственность публично-правовых образований	Земли населённых пунктов	Для ведения садоводства			затопление	0,0	0,0	0,0	0,0	0,0	118,8	
Ангарский		38:26:0411104:417	жилой дом	-	домохозяйство	Иркутская область, город Ангарск, Первый промышленный массив, квартал 2 и 3, СНТ "Этилен", улица Кобелянского, участок 54	38,6	38,6	-	Земли населённых пунктов	-	жилой жилой дом		затопление	0,0	0,0	0,0	0,0	0,0	38,6	
Ангарский	38:26:0411104:416	38:26:0411104:416	земельный участок	учтенный	домохозяйство	Иркутская область, город Ангарск, Первый промышленный массив, квартал 2 и 3, СНТ "Этилен", улица Кобелянского, участок 54	1283	230,9	-	Земли населённых пунктов	Для ведения садоводства			затопление	0,0	0,0	0,0	0,0	46,2	230,9	
Ангарский	38:26:0411104:413	38:26:0411104:413	земельный участок	учтенный	домохозяйство	Иркутская область, город Ангарск, Первый промышленный массив, квартал 2 и 3, СНТ "Этилен", улица Кобелянского, участок 53	796	517,4	-	Земли населённых пунктов	Для ведения садоводства			затопление	0,0	0,0	0,0	0,0	25,9	517,4	
Ангарский		38:26:0411104:413	жилой дом	-	домохозяйство	Иркутская область, город Ангарск, Первый промышленный массив, квартал 2 и 3, СНТ "Этилен", улица Кобелянского, участок 50	56,76	56,8	-	Земли населённых пунктов	-	жилой жилой дом		затопление	0,0	0,0	0,0	0,0	0,0	56,8	
Ангарский		38:26:0411104:413	сооружение	-	домохозяйство	Иркутская область, город Ангарск, Первый промышленный массив, квартал 2 и 3, СНТ "Этилен", улица Кобелянского, участок 50	21,56	21,6	-	Земли населённых пунктов	-	сооружение		затопление	0,0	0,0	0,0	0,0	21,6	21,6	
Ангарский	38:26:0411104:412	38:26:0411104:412	земельный участок	учтенный	домохозяйство	Иркутская область, город Ангарск, Первый промышленный массив, квартал 2 и 3, СНТ "Этилен", улица Кобелянского, участок 49	1182	1170,2	-	Земли населённых пунктов	Для ведения садоводства			затопление	0,0	0,0	0,0	0,0	0,0	1170,2	
Ангарский		38:26:0411104:412	жилой дом	-	домохозяйство	Иркутская область, город Ангарск, Первый промышленный массив, квартал 2 и 3, СНТ "Этилен", улица Кобелянского, участок 49	53,6	53,6	-	Земли населённых пунктов	-	жилой жилой дом		затопление	0,0	0,0	0,0	0,0	0,0	53,6	
Ангарский		38:26:0411104:412	сооружение	-	домохозяйство	Иркутская область, город Ангарск, Первый промышленный массив, квартал 2 и 3, СНТ "Этилен", улица Кобелянского, участок 49	37,4	37,4	-	Земли населённых пунктов	-	сооружение		затопление	0,0	0,0	0,0	0,0	0,0	37,4	
Ангарский	38:26:0411104:414	38:26:0411104:414	земельный участок	учтенный	домохозяйство	Иркутская область, город Ангарск, Первый промышленный массив, квартал 2 и 3, СНТ "Этилен", улица Кобелянского, участок 51	1331	998,3	-	Земли населённых пунктов	Для ведения садоводства			затопление	0,0	0,0	0,0	0,0	0,0	998,3	
Ангарский		38:26:0411104:414	жилой дом	-	домохозяйство	Иркутская область, город Ангарск, Первый промышленный массив, квартал 2 и 3, СНТ "Этилен", улица Кобелянского, участок 51	54	54,0	-	Земли населённых пунктов	-	жилой жилой дом		затопление	0,0	0,0	0,0	0,0	0,0	54,0	
Ангарский	38:26:0411104:540	38:26:0411104:540	земельный участок	учтенный	домохозяйство	Иркутская область, город Ангарск, Первый промышленный массив, квартал 2 и 3, СНТ "Этилен", улица Кобелянского, участок 57	1081	54,1	-	Земли населённых пунктов	Для ведения садоводства			затопление	0,0	0,0	0,0	0,0	0,0	54,1	
Ангарский	38:26:0411104:401	38:26:0411104:401	земельный участок	учтенный	домохозяйство	Иркутская область, город Ангарск, Первый промышленный массив, квартал 2 и 3, СНТ "Этилен", улица Первая, участок 32	663	132,6	частная	Земли населённых пунктов	Для ведения садоводства			затопление	0,0	0,0	0,0	0,0	0,0	132,6	
Ангарский		38:26:0411104:401	сооружение	-	домохозяйство	Иркутская область, город Ангарск, Первый промышленный массив, квартал 2 и 3, СНТ "Этилен", улица Первая, участок 32	45	45,0	-	Земли населённых пунктов	-	сооружение		затопление	0,0	0,0	0,0	0,0	0,0	45,0	
Ангарский	38:26:0411104:403	38:26:0411104:403	земельный участок	учтенный	домохозяйство	Иркутская область, город Ангарск, Первый промышленный массив, квартал 2 и 3, СНТ "Этилен", улица Первая, участок 34	761	190,3	частная	Земли населённых пунктов	Для ведения садоводства			затопление	0,0	0,0	0,0	0,0	0,0	190,3	
Ангарский	38:26:0411104:410	38:26:0411104:410	земельный участок	учтенный	домохозяйство	Иркутская область, город Ангарск, Первый промышленный массив, квартал 2 и 3, СНТ "Этилен", улица Кобелянского, участок 47	1067	53,4	-	Земли населённых пунктов	Для ведения садоводства			затопление	0,0	0,0	0,0	0,0	0,0	53,4	

Район	Кадастровый номер объекта	Кадастровый номер земельного участка, на котором расположен объект	Тип (вид) объекта	Вид деятельности	Адрес	Площадь объекта, кв.м	Площадь застройки, кв.м	Длина в зоне застройки (для линейных объектов), м	Форма собственности	Категория земель	Разрешенный вид использования	Наименование ОКСа	Характеристика ОКСа (этажность, материал, количество)	Вид негативного воздействия	4000	4400	4800	5200	5600	6000	примечание
Ангарский	38:26:041104:411	38:26:041104:411	земельный участок	учтенный	домохозяйство	Иркутская область, город Ангарск, Первый промышленный массив, квартал 2 и 3, СНТ «Этилен», улица Кобелянского, участок 48	488	488,0	-	Земли населённых пунктов	Для ведения садоводства			запolderение	0,0	0,0	3,7	36,6	122,0	488,0	
Ангарский		38:26:041104:411	жилой дом	-	домохозяйство	Иркутская область, город Ангарск, Первый промышленный массив, квартал 2 и 3, СНТ «Этилен», улица Кобелянского, участок 48	28	28,0	-	Земли населённых пунктов	-	жилой жилой дом		запolderение	0,0	0,0	0,0	28,0	28,0	28,0	
Ангарский			сооружение	-	домохозяйство	Иркутская область, город Ангарск, Первый промышленный массив, квартал 2 и 3, СНТ «Этилен», улица Кобелянского, участок 48	29,25	29,3	-	Земли населённых пунктов	-	сооружение		запolderение	0,0	29,3	29,3	29,3	29,3	29,3	
Ангарский	38:26:041104:409	38:26:041104:409	земельный участок	учтенный	домохозяйство	Иркутская область, город Ангарск, Первый промышленный массив, квартал 2 и 3, СНТ «Этилен», улица Кобелянского, участок 46	1488	1488,0	-	Земли населённых пунктов	Для ведения садоводства			запolderение	0,0	0,0	360,9	368,3	818,4	1488,0	
Ангарский		38:26:041104:409	жилой дом	-	домохозяйство	Иркутская область, город Ангарск, Первый промышленный массив, квартал 2 и 3, СНТ «Этилен», улица Кобелянского, участок 46	46,75	46,8	-	Земли населённых пунктов	-	жилой жилой дом		запolderение	0,0	0,0	0,0	0,0	0,0	46,8	
Ангарский	38:26:041104:565	38:26:041104:565	земельный участок	учтенный	домохозяйство	Иркутская область, город Ангарск, Первый промышленный массив, квартал 2 и 3, СНТ «Этилен», улица Кобелянского, участок 43	1144	1121,1	частная	Земли населённых пунктов	Для ведения садоводства			запolderение	0,0	0,0	23,1	462,5	616,6	1121,1	
Ангарский		38:26:041104:565	сооружение	-	домохозяйство	Иркутская область, город Ангарск, Первый промышленный массив, квартал 2 и 3, СНТ «Этилен», улица Кобелянского, участок 43	36	36,0	-	Земли населённых пунктов	-	сооружение		запolderение	0,0	0,0	0,0	0,0	0,0	36,0	
Ангарский		38:26:041104:565	сооружение	-	домохозяйство	Иркутская область, город Ангарск, Первый промышленный массив, квартал 2 и 3, СНТ «Этилен», улица Кобелянского, участок 43	31,5	31,5	-	Земли населённых пунктов	-	сооружение		запolderение	0,0	0,0	0,0	0,0	31,5	31,5	
Ангарский	38:26:041104:707	38:26:041104:707	земельный участок	учтенный	домохозяйство	Российская Федерация, Иркутская область, Ангарский городской округ, город Ангарск, Первый промышленный массив, квартал 2 и 3, СНТ «Этилен», улица Кобелянского, участок 44	566	481,1	частная	Земли населённых пунктов	Для ведения садоводства			запolderение	0,0	0,0	37,5	250,2	312,7	481,1	
Ангарский		38:26:041104:707	жилой дом	-	домохозяйство	Российская Федерация, Иркутская область, Ангарский городской округ, город Ангарск, Первый промышленный массив, квартал 2 и 3, СНТ «Этилен», улица Кобелянского, участок 44	99,75	99,8	-	Земли населённых пунктов	-	жилой жилой дом		запolderение	0,0	0,0	0,0	0,0	99,8	99,8	
Ангарский	38:26:041104:538	38:26:041104:538	земельный участок	учтенный	домохозяйство	Иркутская область, город Ангарск, Первый промышленный массив, квартал 2 и 3, СНТ «Этилен», улица Кобелянского, участок 42	436	43,6	частная	Земли населённых пунктов	Для ведения садоводства			запolderение	0,0	0,0	0,0	0,0	0,0	43,6	
Ангарский	38:26:041104:619	38:26:041104:619	земельный участок	учтенный	домохозяйство	Иркутская область, город Ангарск, Первый промышленный массив, квартал 2 и 3, СНТ «Этилен», улица Кобелянского, участок 40	908	9,1	частная	Земли населённых пунктов	Для ведения садоводства			запolderение	0,0	0,0	0,0	0,0	0,0	9,1	
Ангарский	38:26:041104:664	38:26:041104:664	земельный участок	учтенный	домохозяйство	Иркутская область, город Ангарск, Первый промышленный массив, квартал 2 и 3, СНТ «Этилен», улица Кобелянского, участок 45	903	361,2	частная	Земли населённых пунктов	Для ведения садоводства			запolderение	0,0	0,0	0,0	31,6	126,4	361,2	
Ангарский		38:26:041104:664	жилой дом	-	домохозяйство	Иркутская область, город Ангарск, Первый промышленный массив, квартал 2 и 3, СНТ «Этилен», улица Кобелянского, участок 45	60	60,0	-	Земли населённых пунктов	-	жилой жилой дом		запolderение	60,0	60,0	60,0	60,0	60,0	60,0	
Ангарский		38:26:041104:664	сооружение	-	домохозяйство	Иркутская область, город Ангарск, Первый промышленный массив, квартал 2 и 3, СНТ «Этилен», улица Кобелянского, участок 45	51	51,0	-	Земли населённых пунктов	-	сооружение		запolderение	0,0	0,0	0,0	0,0	51,0	51,0	
Ангарский	38:26:041104:690	38:26:041104:690	земельный участок	учтенный	домохозяйство	Иркутская область, г. Ангарск, СНТ «Этилен», улица Новая, участок 138	1399	28,0	частная	Земли населённых пунктов	Для ведения садоводства			запolderение	0,0	0,0	0,0	0,0	0,0	28,0	
Ангарский		38:26:041104:690	жилой дом	-	домохозяйство	Иркутская область, г. Ангарск, СНТ «Этилен», улица Новая, участок 138	37,4	37,4	-	Земли населённых пунктов	-	жилой жилой дом		запolderение	0,0	0,0	0,0	37,4	37,4	37,4	
Ангарский			жилой дом	-	домохозяйство	Иркутская область, г. Ангарск, СНТ «Этилен», улица Новая, участок 141а	66	66,0	-	Земли населённых пунктов	-	жилой жилой дом		запolderение	66,0	66,0	66,0	66,0	66,0	66,0	
Ангарский			сооружение	-	домохозяйство	Иркутская область, г. Ангарск, СНТ «Этилен», улица Новая, участок 138	33	33,0	-	Земли населённых пунктов	-	сооружение		запolderение	0,0	0,0	0,0	0,0	0,0	33,0	
Ангарский	38:26:041104:577	38:26:041104:577	земельный участок	учтенный	домохозяйство	Иркутская область, город Ангарск, Первый промышленный массив, квартал 2 и 3, СНТ «Этилен», улица Новая, участок 140а	400	400,0	-	Земли населённых пунктов	Для ведения садоводства			запolderение	0,0	0,0	0,0	0,0	140,0	400,0	
Ангарский	38:26:041104:961	38:26:041104:961	земельный участок	учтенный	домохозяйство	Российская Федерация, Иркутская область, Ангарский городской округ, город Ангарск, Первый промышленный массив, квартал 2 и 3, СНТ «Этилен», участок 153	1140	1140,0	частная	Земли населённых пунктов	Для ведения садоводства			запolderение	575,6	719,5	959,3	1128,6	1140,0	1140,0	
Ангарский		38:26:041104:961	сооружение	-	домохозяйство	Российская Федерация, Иркутская область, Ангарский городской округ, город Ангарск, Первый промышленный массив, квартал 2 и 3, СНТ «Этилен», участок 153	89,45	89,5	-	Земли населённых пунктов	-	сооружение		запolderение	89,5	89,5	89,5	89,5	89,5	89,5	2шт

Район	Кадастровый номер объекта	Кадастровый номер земельного участка, на котором расположен объект	Тип (вид) объекта		Вид деятельности	Адрес	Площадь объекта, кв.м	Площадь застройки, кв.м	Длина в зоне застройки (для линейных объектов), м	Форма собственности	Категория земель	Разрешенный вид использования	Наименование ОКСа	Характеристика ОКСа (этажность, материал, количество)	Вид негативного воздействия	4000	4400	4800	5200	5600	6000	примечание
Ангарский	38:26:041104:589	38:26:041104:589	земельный участок	учтенный	домохозяйство	Иркутская область, город Ангарск, Первый промышленный массив, квартал 2 и 3, СНТ "Этилен", улица Новая, участок 153а	400	400,0		частная	Земли населенных пунктов	Для ведения садоводства			запoление	332,0	400,0	400,0	400,0	400,0	400,0	
Ангарский	38:26:041104:746	38:26:041104:746	земельный участок	учтенный	домохозяйство	Российская Федерация, Иркутская область, Ангарский городской округ, город Ангарск, Первый промышленный массив, квартал 2 и 3, СНТ "Этилен", улица Новая, участок 144	514	411,2		частная	Земли населенных пунктов	Для ведения садоводства			запoление	0,0	0,0	0,0	18,5	123,4	411,2	
Ангарский		38:26:041104:746	жилой дом	-	домохозяйство	Российская Федерация, Иркутская область, Ангарский городской округ, город Ангарск, Первый промышленный массив, квартал 2 и 3, СНТ "Этилен", улица Новая, участок 144	42	42,0		-	Земли населенных пунктов	-	жилой жилой дом		запoление	0,0	0,0	0,0	42,0	42,0	42,0	
Ангарский			сооружение	-	домохозяйство	Российская Федерация, Иркутская область, Ангарский городской округ, город Ангарск, Первый промышленный массив, квартал 2 и 3, СНТ "Этилен", улица Новая, участок 144	53	53,0		-	Земли населенных пунктов	-	сооружение		запoление	0,0	0,0	33,0	53,0	53,0	53,0	2шт
Ангарский	38:26:041104:695	38:26:041104:695	земельный участок	учтенный	домохозяйство	Российская Федерация, Иркутская область, Ангарский городской округ, город Ангарск, Первый промышленный массив, квартал 2 и 3, СНТ "Этилен", улица Новая, участок 143	813	8,1		частная	Земли населенных пунктов	Для ведения садоводства			запoление	0,0	0,0	0,0	0,0	0,0	8,1	
Ангарский			сооружение	-	домохозяйство	Российская Федерация, Иркутская область, Ангарский городской округ, город Ангарск, Первый промышленный массив, квартал 2 и 3, СНТ "Этилен", улица Новая, участок 143	87,1	87,1		-	Земли населенных пунктов	-	сооружение		запoление	0,0	0,0	0,0	0,0	0,0	87,1	
Ангарский	38:26:041104:454	38:26:041104:454	земельный участок	учтенный	домохозяйство	Иркутская область, город Ангарск, Первый промышленный массив, квартал 2 и 3, СНТ «Этилен», улица Новая, участок 147	1021	918,9		частная	Земли населенных пунктов	Для ведения садоводства			запoление	0,0	0,0	0,0	0,0	0,0	918,9	
Ангарский		38:26:041104:454	жилой дом	-	домохозяйство	Иркутская область, город Ангарск, Первый промышленный массив, квартал 2 и 3, СНТ «Этилен», улица Новая, участок 147	36	36,0		-	Земли населенных пунктов	-	жилой жилой дом		запoление	0,0	0,0	0,0	0,0	0,0	36,0	
Ангарский	38:26:041104:599	38:26:041104:599	земельный участок	учтенный	домохозяйство	Иркутская область, город Ангарск, Первый промышленный массив, квартал 2 и 3, СНТ "Этилен", улица Новая, участок 148а	400	400,0		частная	Земли населенных пунктов	Для ведения садоводства			запoление	255,0	340,0	400,0	400,0	400,0	400,0	
Ангарский	38:26:041104:592	38:26:041104:592	земельный участок	учтенный	домохозяйство	Иркутская область, город Ангарск, Первый промышленный массив, квартал 2 и 3, СНТ "Этилен", улица Новая, участок 147а	700	700,0		частная	Земли населенных пунктов	Для ведения садоводства			запoление	108,2	144,3	577,2	679,0	700,0	700,0	
Ангарский	38:26:041104:601	38:26:041104:601	земельный участок	учтенный	домохозяйство	Иркутская область, город Ангарск, Первый промышленный массив, квартал 2 и 3, СНТ "Этилен", улица Новая, участок 146а	700	700,0		частная	Земли населенных пунктов	Для ведения садоводства			запoление	294,0	392,0	560,0	700,0	700,0	700,0	
Ангарский	38:26:041104:754	38:26:041104:754	земельный участок	учтенный	домохозяйство	Российская Федерация, Иркутская область, Ангарский городской округ, город Ангарск, Первый промышленный массив, квартал 2 и 3, СНТ "Этилен", участок 147Б	810	810,0		частная	Земли населенных пунктов	Для ведения садоводства			запoление	387,3	516,4	688,5	810,0	810,0	810,0	
Ангарский		38:26:041104:754	сооружение	-	домохозяйство	Российская Федерация, Иркутская область, Ангарский городской округ, город Ангарск, Первый промышленный массив, квартал 2 и 3, СНТ "Этилен", участок 147Б	157,5	157,5		-	Земли населенных пунктов	-	сооружение		запoление	59,5	157,5	157,5	157,5	157,5	157,5	2шт
Ангарский	38:26:041104:947	38:26:041104:947	земельный участок	учтенный	домохозяйство	Российская Федерация, Иркутская область, Ангарский городской округ, город Ангарск, Первый промышленный массив, квартал 2 и 3, СНТ "Этилен", участок 149А	422	422,0		частная	Земли населенных пунктов	Для ведения садоводства			запoление	0,0	0,0	0,0	24,1	400,9	422,0	
Ангарский		38:26:041104:947	сооружение	-	домохозяйство	Российская Федерация, Иркутская область, Ангарский городской округ, город Ангарск, Первый промышленный массив, квартал 2 и 3, СНТ "Этилен", участок 149А	27	27,0		-	Земли населенных пунктов	-	сооружение		запoление	0,0	0,0	0,0	27,0	27,0	27,0	
Ангарский	38:26:041104:942	38:26:041104:942	земельный участок	учтенный	домохозяйство	Российская Федерация, Иркутская область, Ангарский городской округ, город Ангарск, Первый промышленный массив, квартал 2 и 3, СНТ "Этилен", участок 188	1381	1381,0		частная	Земли населенных пунктов	Для ведения садоводства			запoление	1381,0	1381,0	1381,0	1381,0	1381,0	1381,0	
Ангарский	38:26:041104:651	38:26:041104:651	земельный участок	учтенный	домохозяйство	Иркутская область, город Ангарск, Первый промышленный массив, квартал 2 и 3, СНТ "Этилен", улица Озерная, участок 197	2000	2000,0		-	Земли населенных пунктов	Для ведения садоводства			запoление	2000,0	2000,0	2000,0	2000,0	2000,0	2000,0	

Район	Кадастровый номер объекта	Кадастровый номер земельного участка, на котором расположен объект	Тип (вид) объекта	Вид деятельности	Адрес	Площадь объекта, кв.м	Площадь застройки, кв.м	Длина в зоне застройки (для линейных объектов), м	Форма собственности	Категория земель	Разрешенный вид использования	Наименование ОКСа	Характеристика ОКСа (этажность, материал, количество)	Вид негативного воздействия	4000	4400	4800	5200	5600	6000	примечание
Ангарский	38:26:041104:515	38:26:041104:515	земельный участок	учтенный	домохозяйство	Иркутская область, город Ангарск, Первый промышленный массив, квартал 2 и 3, СНТ "Этилен", улица Озерная, участок 189	1597	1597,0	-	Земли населенных пунктов	Для ведения садоводства			запolderение	1597,0	1597,0	1597,0	1597,0	1597,0	1597,0	
Ангарский		38:26:041104:515	жилой дом	-	домохозяйство	Иркутская область, город Ангарск, Первый промышленный массив, квартал 2 и 3, СНТ "Этилен", улица Озерная, участок 189	93,5	93,5	-	Земли населенных пунктов	-	жилой жилой дом		запolderение	93,5	93,5	93,5	93,5	93,5	93,5	
Ангарский		38:26:041104:515	сооружение	-	домохозяйство	Иркутская область, город Ангарск, Первый промышленный массив, квартал 2 и 3, СНТ "Этилен", улица Озерная, участок 189	68,25	68,3	-	Земли населенных пунктов	-	сооружение		запolderение	68,3	68,3	68,3	68,3	68,3	68,3	2шт
Ангарский	38:26:041104:496	38:26:041104:496	земельный участок	учтенный	домохозяйство	Иркутская область, город Ангарск, Первый промышленный массив, квартал 2 и 3, СНТ "Этилен", улица Озерная, участок 190	1447	1447,0	-	Земли населенных пунктов	Для ведения садоводства			запolderение	1447,0	1447,0	1447,0	1447,0	1447,0	1447,0	
Ангарский		38:26:041104:496	жилой дом	-	домохозяйство	Иркутская область, город Ангарск, Первый промышленный массив, квартал 2 и 3, СНТ "Этилен", улица Озерная, участок 190	39	39,0	-	Земли населенных пунктов	-	жилой жилой дом		запolderение	39,0	39,0	39,0	39,0	39,0	39,0	
Ангарский	38:26:041104:497	38:26:041104:497	земельный участок	учтенный	домохозяйство	Иркутская область, город Ангарск, Первый промышленный массив, квартал 2 и 3, СНТ "Этилен", улица Озерная, участок 191	1003	1003,0	частная	Земли населенных пунктов	Для ведения садоводства			запolderение	1003,0	1003,0	1003,0	1003,0	1003,0	1003,0	
Ангарский		38:26:041104:497	жилой дом	-	домохозяйство	Иркутская область, город Ангарск, Первый промышленный массив, квартал 2 и 3, СНТ "Этилен", улица Озерная, участок 191	38,5	38,5	-	Земли населенных пунктов	-	жилой жилой дом		запolderение	38,5	38,5	38,5	38,5	38,5	38,5	
Ангарский	38:26:041104:508	38:26:041104:508	земельный участок	учтенный	домохозяйство	Иркутская область, город Ангарск, Первый промышленный массив, квартал 2 и 3, СНТ "Этилен", улица Озерная, участок 193	1002	1002,0	-	Земли населенных пунктов	Для ведения садоводства			запolderение	1002,0	1002,0	1002,0	1002,0	1002,0	1002,0	
Ангарский	38:26:041104:907	38:26:041104:908	жилой дом	учтенный	домохозяйство	Российская Федерация, Иркутская область, г. Ангарск, Первый промышленный массив, квартал 2 и 3, садоводческое некоммерческое товарищество "Этилен", ул. Озерная, д. 193	103,2	103,2	частная	Земли населенных пунктов	-	жилой жилой дом	2, прочие материалы	запolderение	103,2	103,2	103,2	103,2	103,2	103,2	
Ангарский		38:26:041104:508	сооружение	-	домохозяйство	Российская Федерация, Иркутская область, г. Ангарск, Первый промышленный массив, квартал 2 и 3, садоводческое некоммерческое товарищество "Этилен", ул. Озерная, д. 193	111	111,0	-	Земли населенных пунктов	-	сооружение		запolderение	111,0	111,0	111,0	111,0	111,0	111,0	2шт
Ангарский			сооружение	-	домохозяйство		79,9	79,9	-	Земли населенных пунктов	-	сооружение		запolderение	79,9	79,9	79,9	79,9	79,9	79,9	
Ангарский	38:26:041104:507	38:26:041104:507	земельный участок	учтенный	домохозяйство	Иркутская область, город Ангарск, Первый промышленный массив, квартал 2 и 3, СНТ "Этилен", улица Озерная, участок 194	438	438,0	-	Земли населенных пунктов	Для ведения садоводства			запolderение	438,0	438,0	438,0	438,0	438,0	438,0	
Ангарский		38:26:041104:507	сооружение	-	домохозяйство	Иркутская область, город Ангарск, Первый промышленный массив, квартал 2 и 3, СНТ "Этилен", улица Озерная, участок 194	41,25	41,3	-	Земли населенных пунктов	-	сооружение		запolderение	41,3	41,3	41,3	41,3	41,3	41,3	
Ангарский	38:26:041104:948	38:26:041104:948	земельный участок	учтенный	домохозяйство	Российская Федерация, Иркутская область, Ангарский городской округ, город Ангарск, Первый промышленный массив, квартал 2 и 3, СНТ "Этилен", участок 195	705	705,0	частная	Земли населенных пунктов	Для ведения садоводства			запolderение	705,0	705,0	705,0	705,0	705,0	705,0	
Ангарский		38:26:041104:948	сооружение	-	домохозяйство	Российская Федерация, Иркутская область, Ангарский городской округ, город Ангарск, Первый промышленный массив, квартал 2 и 3, СНТ "Этилен", участок 195	31,5	31,5	-	Земли населенных пунктов	-	сооружение		запolderение	31,5	31,5	31,5	31,5	31,5	31,5	
Ангарский	38:26:041104:561	38:26:041104:561	земельный участок	учтенный	домохозяйство	Иркутская область, город Ангарск, Первый промышленный массив, квартал 2 и 3, СНТ "Этилен", улица Озерная, участок 196	2000	2000,0	-	Земли населенных пунктов	Для ведения садоводства			запolderение	2000,0	2000,0	2000,0	2000,0	2000,0	2000,0	
Ангарский		38:26:041104:561	сооружение	-	домохозяйство	Иркутская область, город Ангарск, Первый промышленный массив, квартал 2 и 3, СНТ "Этилен", улица Озерная, участок 196	18	18,0	-	Земли населенных пунктов	-	сооружение		запolderение	18,0	18,0	18,0	18,0	18,0	18,0	
Ангарский	38:26:041104:531	38:26:041104:531	земельный участок	учтенный	домохозяйство	Иркутская область, город Ангарск, Первый промышленный массив, квартал 2 и 3, СНТ "Этилен", улица Озерная, участок 200	2063	2063,0	частная	Земли населенных пунктов	Для ведения садоводства			запolderение	2063,0	2063,0	2063,0	2063,0	2063,0	2063,0	
Ангарский		38:26:041104:531	жилой дом	-	домохозяйство	Иркутская область, город Ангарск, Первый промышленный массив, квартал 2 и 3, СНТ "Этилен", улица Озерная, участок 200	48	48,0	-	Земли населенных пунктов	-	жилой жилой дом		запolderение	48,0	48,0	48,0	48,0	48,0	48,0	
Ангарский	38:26:041104:545	38:26:041104:545	земельный участок	учтенный	домохозяйство	Иркутская область, город Ангарск, Первый промышленный массив, квартал 2 и 3, СНТ "Этилен", улица Озерная, участок 192	981	981,0	частная	Земли населенных пунктов	Для ведения садоводства			запolderение	981,0	981,0	981,0	981,0	981,0	981,0	

Район	Кадастровый номер объекта	Кадастровый номер земельного участка, на котором расположен объект	Тип (вид) объекта		Вид деятельности	Адрес	Площадь объекта, кв.м	Площадь застройки, кв.м	Длина в зоне застройки (для линейных объектов), м	Форма собственности	Категория земель	Разрешенный вид использования	Наименование ОКСа	Характеристика ОКСа (этажность, материал, количество)	Вид негативного воздействия	4000	4400	4800	5200	5600	6000	примечание
Ангарский	38:26:041104:652	38:26:041104:652	земельный участок	учтенный	домохозяйство	Иркутская область, город Ангарск, Первый промышленный массив, квартал 2 и 3, СНТ "Этилен", улица Озерная, участок 201	1985	1985,0		частная	Земли населённых пунктов	Для ведения садоводства			запolderение	1985,0	1985,0	1985,0	1985,0	1985,0	1985,0	
Ангарский	38:26:041104:673	38:26:041104:652	жилой дом	учтенный	домохозяйство	Иркутская область, город Ангарск, Первый промышленный массив, квартал 2 и 3, СНТ "Этилен", улица Озерная, жилой дом 201	27,3	27,3		частная	Земли населённых пунктов	-	жилой жилой дом	1, деревянные	запolderение	27,3	27,3	27,3	27,3	27,3	27,3	
Ангарский	38:26:041104:469	38:26:041104:469	земельный участок	учтенный	домохозяйство	Иркутская область, город Ангарск, Первый промышленный массив, квартал 2 и 3, СНТ «Этилен», улица Озерная, участок 198	1365	1365,0		-	Земли населённых пунктов	Для ведения садоводства			запolderение	1365,0	1365,0	1365,0	1365,0	1365,0	1365,0	
Ангарский		38:26:041104:469	жилой дом	-	домохозяйство	Иркутская область, город Ангарск, Первый промышленный массив, квартал 2 и 3, СНТ «Этилен», улица Озерная, участок 198	45	45,0		-	Земли населённых пунктов	-	жилой жилой дом		запolderение	45,0	45,0	45,0	45,0	45,0	45,0	
Ангарский	38:26:041104:492	38:26:041104:492	земельный участок	учтенный	домохозяйство	Иркутская область, город Ангарск, Первый промышленный массив, квартал 2 и 3, СНТ "Этилен", улица Озерная, участок 199	1921	1921,0		-	Земли населённых пунктов	Для ведения садоводства			запolderение	1921,0	1921,0	1921,0	1921,0	1921,0	1921,0	
Ангарский	38:26:041104:915	38:26:041104:492	жилой дом	учтенный	домохозяйство	Иркутская область, город Ангарск, Первый промышленный массив, квартал 2 и 3, СНТ "Этилен", улица Озерная, жилой дом 199	36,4	36,4		частная	Земли населённых пунктов	-	жилой жилой дом	1, деревянные	запolderение	36,4	36,4	36,4	36,4	36,4	36,4	
Ангарский		38:26:041104:492	сооружение	-	домохозяйство	Иркутская область, город Ангарск, Первый промышленный массив, квартал 2 и 3, СНТ "Этилен", улица Озерная, жилой дом 199	30	30,0		-	Земли населённых пунктов	-	сооружение		запolderение	30,0	30,0	30,0	30,0	30,0	30,0	
Ангарский	38:26:041104:537	38:26:041104:537	земельный участок	учтенный	домохозяйство	Иркутская область, город Ангарск, Первый промышленный массив, квартал 2 и 3, СНТ "Этилен", улица Озерная, участок 187	1036	1036,0		-	Земли населённых пунктов	Для ведения садоводства			запolderение	1015,3	1036,0	1036,0	1036,0	1036,0	1036,0	
Ангарский		38:26:041104:537	сооружение	-	домохозяйство	Иркутская область, город Ангарск, Первый промышленный массив, квартал 2 и 3, СНТ "Этилен", улица Озерная, участок 187	55,25	55,3		-	Земли населённых пунктов	-	сооружение		запolderение	55,3	55,3	55,3	55,3	55,3	55,3	
Ангарский	38:26:041104:550	38:26:041104:550	земельный участок	учтенный	домохозяйство	Иркутская область, город Ангарск, Первый промышленный массив, квартал 2 и 3, СНТ "Этилен", улица Озерная, участок 186	1040	1040,0		частная	Земли населённых пунктов	Для ведения садоводства			запolderение	121,7	811,2	1040,0	1040,0	1040,0	1040,0	
Ангарский		38:26:041104:550	жилой дом	-	домохозяйство	Иркутская область, город Ангарск, Первый промышленный массив, квартал 2 и 3, СНТ "Этилен", улица Озерная, участок 186	42,75	42,8		-	Земли населённых пунктов	-	жилой жилой дом		запolderение	0,0	42,8	42,8	42,8	42,8	42,8	
Ангарский	38:26:041104:924	38:26:041104:924	земельный участок	учтенный	домохозяйство	Российская Федерация, Иркутская область, Ангарский городской округ, город Ангарск, Первый промышленный массив, квартал 2 и 3, СНТ «Этилен», улица Озерная, участок 185	837	837,0		частная	Земли населённых пунктов	Для ведения садоводства			запolderение	0,0	0,0	293,0	837,0	837,0	837,0	
Ангарский		38:26:041104:924	сооружение	-	домохозяйство	Российская Федерация, Иркутская область, Ангарский городской округ, город Ангарск, Первый промышленный массив, квартал 2 и 3, СНТ «Этилен», улица Озерная, участок 185	28	28,0		-	Земли населённых пунктов	-	сооружение		запolderение	0,0	0,0	28,0	28,0	28,0	28,0	
Ангарский	38:26:041104:925	38:26:041104:925	земельный участок	учтенный	домохозяйство	Российская Федерация, Иркутская область, Ангарский городской округ, город Ангарск, Первый промышленный массив, квартал 2 и 3, СНТ «Этилен», улица Озерная, участок 185а	786	786,0		частная	Земли населённых пунктов	Для ведения садоводства			запolderение	0,0	0,0	0,0	155,6	778,1	786,0	
Ангарский		38:26:041104:925	жилой дом	-	домохозяйство	Российская Федерация, Иркутская область, Ангарский городской округ, город Ангарск, Первый промышленный массив, квартал 2 и 3, СНТ «Этилен», улица Озерная, участок 185а	67,5	67,5		-	Земли населённых пунктов	-	жилой жилой дом		запolderение	0,0	0,0	0,0	0,0	67,5	67,5	
Ангарский	38:26:041104:921	38:26:041104:921	земельный участок	учтенный	домохозяйство	Российская Федерация, Иркутская область, Ангарский городской округ, город Ангарск, Первый промышленный массив, квартал 2 и 3, СНТ "Этилен", улица Озерная, участок 184	1190	1190,0		частная	Земли населённых пунктов	Для ведения садоводства			запolderение	0,0	39,4	493,1	758,6	1011,5	1190,0	
Ангарский		38:26:041104:921	сооружение	-	домохозяйство	Российская Федерация, Иркутская область, Ангарский городской округ, город Ангарск, Первый промышленный массив, квартал 2 и 3, СНТ "Этилен", улица Озерная, участок 184	44	44,0		-	Земли населённых пунктов	-	сооружение		запolderение	0,0	0,0	0,0	44,0	44,0	44,0	
Ангарский	38:26:041104:466	38:26:041104:466	земельный участок	учтенный	домохозяйство	Иркутская область, город Ангарск, Первый промышленный массив, квартал 2 и 3, СНТ «Этилен», улица Озерная, участок 183	1002	1002,0		частная	Земли населённых пунктов	Для ведения садоводства			запolderение	0,0	0,0	0,0	320,6	801,6	1002,0	



Район	Кадастровый номер объекта	Кадастровый номер земельного участка, на котором расположен объект	Тип (вид) объекта	Вид деятельности	Адрес	Площадь объекта, кв.м	Площадь застройки, кв.м	Длина в зоне застройки (для линейных объектов), м	Форма собственности	Категория земель	Разрешенный вид использования	Наименование ОКСа	Характеристика ОКСа (этажность, материал, количество)	Вид негативного воздействия	4000	4400	4800	5200	5600	6000	примечание
Ангарский	38:26:041104:625	38:26:041104:466	жилой дом	учтенный	домохозяйство	Иркутская область, г.Ангарск, Первый промышленный массив, квартал 2 и 3, СНТ "Этилен", ул. Озерная, д. 183	22,5	22,5	-	частная	Земли населённых пунктов	жилой жилой дом	1, деревянные	запolderение	0,0	0,0	0,0	22,5	22,5	22,5	
Ангарский	38:26:041104:455	38:26:041104:455	земельный участок	учтенный	домохозяйство	Иркутская область, город Ангарск, Первый промышленный массив, квартал 2 и 3, СНТ «Этилен», улица Новая, участок 150	1858	1858,0	-		Для ведения садоводства			запolderение	0,0	0,0	0,0	12,0	371,6	1858,0	
Ангарский		38:26:041104:455	жилой дом	-	домохозяйство	Иркутская область, город Ангарск, Первый промышленный массив, квартал 2 и 3, СНТ «Этилен», улица Новая, участок 150	55,25	55,3	-		Земли населённых пунктов	жилой жилой дом		запolderение	0,0	0,0	0,0	0,0	0,0	55,3	
Ангарский		38:26:041104:455	сооружение	-	домохозяйство	Иркутская область, город Ангарск, Первый промышленный массив, квартал 2 и 3, СНТ «Этилен», улица Новая, участок 150	164,84	164,8	-		Земли населённых пунктов	сооружение		запolderение	0,0	0,0	0,0	51,8	164,8	164,8	3шт
Ангарский	38:26:041104:655	38:26:041104:655	земельный участок	учтенный	домохозяйство	Иркутская область, г. Ангарск, Первый промышленный массив, квартал 2 и 3, СНТ "Этилен", улица Новая, участок 149	1348	1348,0	-		Для ведения садоводства			запolderение	0,0	0,0	427,0	1067,6	1334,5	1348,0	
Ангарский		38:26:041104:655	жилой дом	-	домохозяйство	Иркутская область, г. Ангарск, Первый промышленный массив, квартал 2 и 3, СНТ "Этилен", улица Новая, участок 149	35	35,0	-		Земли населённых пунктов	жилой жилой дом		запolderение	0,0	0,0	0,0	0,0	35,0	35,0	
Ангарский	38:26:041104:456	38:26:041104:456	земельный участок	учтенный	домохозяйство	Иркутская область, город Ангарск, Первый промышленный массив, квартал 2 и 3, СНТ «Этилен», улица Новая, участок 151	729	364,5	-	частная	Земли населённых пунктов			запolderение	0,0	0,0	0,0	0,0	0,0	364,5	
Ангарский		38:26:041104:456	жилой дом	-	домохозяйство	Иркутская область, город Ангарск, Первый промышленный массив, квартал 2 и 3, СНТ «Этилен», улица Новая, участок 151	33	33,0	-		Земли населённых пунктов	жилой жилой дом		запolderение	0,0	0,0	0,0	0,0	0,0	33,0	
Ангарский	38:26:041104:465	38:26:041104:465	земельный участок	учтенный	домохозяйство	Иркутская область, город Ангарск, Первый промышленный массив, квартал 2 и 3, СНТ «Этилен», улица Озерная, участок 182	861	861,0	-	частная	Земли населённых пунктов			запolderение	0,0	0,0	0,0	0,0	0,0	861,0	
Ангарский	38:26:041104:894	38:26:041104:465	жилой дом	учтенный	домохозяйство	Российская Федерация, Иркутская область, город Ангарск, Первый промышленный массив, квартал 2 и 3, СНТ "Этилен", улица Озерная, жилой дом 182	45,2	45,2	-	частная	Земли населённых пунктов	жилой жилой дом	1, деревянные	запolderение	0,0	0,0	0,0	0,0	0,0	45,2	
Ангарский	38:26:041104:918	38:26:041104:918	земельный участок	учтенный	домохозяйство	Российская Федерация, Иркутская область, Ангарский городской округ, город Ангарск, Первый промышленный массив, квартал 2 и 3, СНТ "Этилен", участок 152	977	293,1	-	частная	Земли населённых пунктов			запolderение	0,0	0,0	0,0	0,0	0,0	293,1	
Ангарский	38:26:041104:646	38:26:041104:646	земельный участок	учтенный	домохозяйство	Иркутская область, город Ангарск, Первый промышленный массив, квартал 2 и 3, СНТ "Этилен", улица Озерная, участок 181	791	751,5	-	частная	Земли населённых пунктов			запolderение	0,0	0,0	0,0	0,0	0,0	751,5	
Ангарский		38:26:041104:646	сооружение	-	домохозяйство	Иркутская область, город Ангарск, Первый промышленный массив, квартал 2 и 3, СНТ "Этилен", улица Озерная, участок 181	45	45,0	-		Земли населённых пунктов	сооружение		запolderение	0,0	0,0	0,0	0,0	0,0	45,0	
Ангарский		38:26:041104:646	жилой дом	-	домохозяйство	Иркутская область, город Ангарск, Первый промышленный массив, квартал 2 и 3, СНТ "Этилен", улица Озерная, участок 181	27,5	27,5	-		Земли населённых пунктов	жилой жилой дом		запolderение	0,0	0,0	0,0	0,0	0,0	27,5	
Ангарский	38:26:041104:533	38:26:041104:533	земельный участок	учтенный	домохозяйство	Иркутская область, город Ангарск, Первый промышленный массив, квартал 2 и 3, СНТ "Этилен", улица Озерная, участок 203	560	560,0	-	частная	Земли населённых пунктов			запolderение	0,0	0,0	0,0	560,0	560,0	560,0	
Ангарский	38:26:041104:682	38:26:041104:682	земельный участок	учтенный	домохозяйство	Иркутская область, г. Ангарск, Первый промышленный массив, квартал 2 и 3, СНТ "Этилен", улица Озерная, участок 202	2000	2000,0	-	частная	Земли населённых пунктов			запolderение	130,0	1300,0	2000,0	2000,0	2000,0	2000,0	
Ангарский	38:26:041104:470	38:26:041104:470	земельный участок	учтенный	домохозяйство	Иркутская область, город Ангарск, Первый промышленный массив, квартал 2 и 3, СНТ «Этилен», улица Озерная, участок 201а	1386	1386,0	-		Для ведения садоводства			запolderение	0,0	155,9	1039,5	1386,0	1386,0	1386,0	
Ангарский		38:26:041104:470	жилой дом	-	домохозяйство	Иркутская область, город Ангарск, Первый промышленный массив, квартал 2 и 3, СНТ «Этилен», улица Озерная, участок 201а	112,77	112,8	-		Земли населённых пунктов	жилой жилой дом		запolderение	0,0	0,0	112,8	112,8	112,8	112,8	2шт
Ангарский		38:26:041104:470	сооружение	-	домохозяйство	Иркутская область, город Ангарск, Первый промышленный массив, квартал 2 и 3, СНТ «Этилен», улица Озерная, участок 201а	58,5	58,5	-		Земли населённых пунктов	сооружение		запolderение	0,0	0,0	58,5	58,5	58,5	58,5	
Ангарский	38:26:041104:891	38:26:041104:891	земельный участок	учтенный	домохозяйство	Российская Федерация, Иркутская область, Ангарский городской округ, город Ангарск, Первый промышленный массив, квартал 2 и 3, СНТ "Этилен", улица Озерная, участок 211а	908	908,0	-	частная	Земли населённых пунктов			запolderение	0,0	635,6	908,0	908,0	908,0	908,0	

Район	Кадастровый номер объекта	Кадастровый номер земельного участка, на котором расположен объект	Тип (вид) объекта		Вид деятельности	Адрес	Площадь объекта, кв.м	Площадь застройки, кв.м	Длина в зоне застройки (для линейных объектов), м	Форма собственности	Категория земель	Разрешенный вид использования	Наименование ОКСа	Характеристика ОКСа (этажность, материал, количество)	Вид негативного воздействия	4000	4400	4800	5200	5600	6000	примечание
Ангарский	38:26:041104:890	38:26:041104:890	земельный участок	учтенный	домохозяйство	Российская Федерация, Иркутская область, Ангарский городской округ, город Ангарск, Первый промышленный массив, квартал 2 и 3, СНТ "Этилен", улица Озерная, участок 211	1092	1092,0		частная	Земли населенных пунктов	Для ведения садоводства			запoление	546,0	1092,0	1092,0	1092,0	1092,0	1092,0	
Ангарский	38:26:041104:906	38:26:041104:890	жилой дом	учтенный	домохозяйство	Российская Федерация, Иркутская область, Ангарский городской округ, город Ангарск, Первый промышленный массив, квартал 2 и 3, СНТ «Этилен», улица Озерная, жилой дом 211	46,3	46,3		частная	Земли населенных пунктов	-	жилой жилой дом	2, деревянные	запoление	46,3	46,3	46,3	46,3	46,3	46,3	
Ангарский	38:26:041104:916	38:26:041104:916	земельный участок	учтенный	домохозяйство	Российская Федерация, Иркутская область, Ангарский городской округ, город Ангарск, Первый промышленный массив, квартал 2 и 3, СНТ "Этилен", участок 212	1345	1345,0		частная	Земли населенных пунктов	Для ведения садоводства			запoление	511,1	1277,8	1345,0	1345,0	1345,0	1345,0	
Ангарский		38:26:041104:916	сооружение	-	домохозяйство	Российская Федерация, Иркутская область, Ангарский городской округ, город Ангарск, Первый промышленный массив, квартал 2 и 3, СНТ "Этилен", участок 212	76,75	76,8		-	Земли населенных пунктов	-	сооружение		запoление	46,8	76,8	76,8	76,8	76,8	76,8	Зшт
Ангарский	38:26:041104:473	38:26:041104:473	земельный участок	учтенный	домохозяйство	Иркутская область, город Ангарск, Первый промышленный массив, квартал 2 и 3, СНТ «Этилен», улица Озерная, участок 213	857	857,0		частная	Земли населенных пунктов	Для ведения садоводства			запoление	557,9	797,0	857,0	857,0	857,0	857,0	
Ангарский	38:26:041104:752	38:26:041104:752	земельный участок	учтенный	домохозяйство	Российская Федерация, Иркутская область, Ангарский городской округ, город Ангарск, Первый промышленный массив, квартал 2 и 3, СНТ "Этилен", участок 214	876	876,0		частная	Земли населенных пунктов	Для ведения садоводства			запoление	230,0	657,0	876,0	876,0	876,0	876,0	
Ангарский		38:26:041104:752	жилой дом	-	домохозяйство	Российская Федерация, Иркутская область, Ангарский городской округ, город Ангарск, Первый промышленный массив, квартал 2 и 3, СНТ "Этилен", участок 214	31,82	31,8		-	Земли населенных пунктов	-	жилой жилой дом		запoление	31,8	31,8	31,8	31,8	31,8	31,8	
Ангарский			сооружение	-	домохозяйство		73,5	73,5		-	Земли населенных пунктов	-	сооружение		запoление	73,5	73,5	73,5	73,5	73,5	73,5	
Ангарский			сооружение	-	домохозяйство		105	105,0		-	Земли населенных пунктов	-	сооружение		запoление	0,0	0,0	0,0	0,0	0,0	0,0	Зшт
Ангарский	38:26:041104:560	38:26:041104:560	земельный участок	учтенный	домохозяйство	Иркутская область, город Ангарск, Первый промышленный массив, квартал 2 и 3, СНТ "Этилен", улица Озерная, участок 206	574	574,0		частная	Земли населенных пунктов	Для ведения садоводства			запoление	0,0	0,0	0,0	0,0	0,0	5,7	еще без кадастра 2
Ангарский		38:26:041104:560	жилой дом	-	домохозяйство	Иркутская область, город Ангарск, Первый промышленный массив, квартал 2 и 3, СНТ "Этилен", улица Озерная, участок 206	45	45,0		-	Земли населенных пунктов	-	жилой жилой дом		запoление	0,0	0,0	0,0	0,0	45,0	45,0	
Ангарский	38:26:041104:498	38:26:041104:498	земельный участок	учтенный	домохозяйство	Иркутская область, город Ангарск, Первый промышленный массив, квартал 2 и 3, СНТ "Этилен", улица Озерная, участок 205	1463	1463,0		-	Земли населенных пунктов	Для ведения садоводства			запoление	0,0	0,0	0,0	164,6	1097,3	1463,0	
Ангарский		38:26:041104:498	жилой дом	-	домохозяйство	Иркутская область, город Ангарск, Первый промышленный массив, квартал 2 и 3, СНТ "Этилен", улица Озерная, участок 205	42	42,0		-	Земли населенных пунктов	-	жилой жилой дом		запoление	0,0	0,0	0,0	0,0	0,0	42,0	
Ангарский	38:26:041104:650	38:26:041104:650	земельный участок	учтенный	домохозяйство	Иркутская область, город Ангарск, Первый промышленный массив, квартал 2 и 3, СНТ "Этилен", улица Озерная, участок 210	2000	1920,0		частная	Земли населенных пунктов	Для ведения садоводства			запoление	0,0	0,0	0,0	0,0	0,0	1920,0	
Ангарский		38:26:041104:650	сооружение	-	домохозяйство	Иркутская область, город Ангарск, Первый промышленный массив, квартал 2 и 3, СНТ "Этилен", улица Озерная, участок 210	59,5	59,5		-	Земли населенных пунктов	-	сооружение		запoление	0,0	0,0	0,0	0,0	0,0	59,5	
Ангарский	38:26:041104:514	38:26:041104:514	земельный участок	учтенный	домохозяйство	Иркутская область, город Ангарск, Первый промышленный массив, квартал 2 и 3, СНТ "Этилен", улица Озерная, участок 204	1808	1808,0		частная	Земли населенных пунктов	Для ведения садоводства			запoление	0,0	0,0	0,0	578,6	1446,4	1808,0	еще жилой дом - 7*7
Ангарский	38:26:041104:671	38:26:041104:514	жилой дом	учтенный	домохозяйство	Иркутская область, г. Ангарск, Первый промышленный массив, квартал 2 и 3, СНТ "Этилен", ул. Озерная, д. 204	37,1	37,1		частная	Земли населенных пунктов	-	жилой жилой дом	2, деревянные	запoление	0,0	0,0	0,0	37,1	37,1	37,1	
Ангарский		38:26:041104:514	жилой дом	-	домохозяйство	Иркутская область, г. Ангарск, Первый промышленный массив, квартал 2 и 3, СНТ "Этилен", ул. Озерная, д. 204	49	49,0		-	Земли населенных пунктов	-	жилой жилой дом		запoление	0,0	0,0	0,0	0,0	49,0	49,0	
Ангарский		38:26:041104:514	сооружение	-	домохозяйство	Иркутская область, г. Ангарск, Первый промышленный массив, квартал 2 и 3, СНТ "Этилен", ул. Озерная, д. 204	38,5	38,5		-	Земли населенных пунктов	-	сооружение		запoление	0,0	0,0	0,0	0,0	38,5	38,5	
Ангарский		38:26:041104:514	сооружение	-	домохозяйство	Иркутская область, г. Ангарск, Первый промышленный массив, квартал 2 и 3, СНТ "Этилен", ул. Озерная, д. 204	30	30,0		-	Земли населенных пунктов	-	сооружение		запoление	0,0	0,0	0,0	0,0	0,0	30,0	
Ангарский	38:26:041104:553	38:26:041104:553	земельный участок	учтенный	домохозяйство	Иркутская область, город Ангарск, Первый промышленный массив, квартал 2 и 3, СНТ "Этилен", улица Заречная, участок 209	809	768,6		-	Земли населенных пунктов	Для ведения садоводства			запoление	0,0	0,0	0,0	0,0	0,0	768,6	

Район	Кадастровый номер объекта	Кадастровый номер земельного участка, на котором расположен объект	Тип (вид) объекта	Вид деятельности	Адрес	Площадь объекта, кв.м	Площадь застройки, кв.м	Длина в зоне застройки (для линейных объектов), м	Форма собственности	Категория земель	Разрешенный вид использования	Наименование ОКСа	Характеристика ОКСа (этажность, материал, количество)	Вид негативного воздействия	4000	4400	4800	5200	5600	6000	примечание
Ангарский		38:26:041104:553	жилой дом	-	домохозяйство	Иркутская область, город Ангарск, Первый промышленный массив, квартал 2 и 3, СНТ "Этилен", улица Заречная, участок 209	54	54,0	-	Земли населённых пунктов	-	жилой жилой дом		затопление	0,0	0,0	0,0	0,0	0,0	54,0	
Ангарский		38:26:041104:553	сооружение	-	домохозяйство	Иркутская область, город Ангарск, Первый промышленный массив, квартал 2 и 3, СНТ "Этилен", улица Заречная, участок 209	26,4	26,4	-	Земли населённых пунктов	-	сооружение		затопление	0,0	0,0	0,0	0,0	0,0	26,4	
Ангарский	38:26:041104:529	38:26:041104:529	земельный участок	учтенный	домохозяйство	Иркутская область, город Ангарск, Первый промышленный массив, квартал 2 и 3, СНТ "Этилен", улица Озерная, участок 204а	798	798,0	-	Земли населённых пунктов	Для ведения садоводства			затопление	0,0	0,0	0,0	299,3	399,0	798,0	
Ангарский		38:26:041104:529	жилой дом	-	домохозяйство	Иркутская область, город Ангарск, Первый промышленный массив, квартал 2 и 3, СНТ "Этилен", улица Озерная, участок 204а	45	45,0	-	Земли населённых пунктов	-	жилой жилой дом		затопление	0,0	0,0	0,0	45,0	45,0	45,0	
Ангарский	38:26:041104:471	38:26:041104:471	земельный участок	учтенный	домохозяйство	Иркутская область, город Ангарск, квартал 2 и 3, СНТ «Этилен», улица Озерная, участок 204б	1212	1212,0	-	Земли населённых пунктов	Для ведения садоводства			затопление	0,0	0,0	30,3	424,2	606,0	1212,0	
Ангарский	38:26:041104:472	38:26:041104:472	земельный участок	учтенный	домохозяйство	Иркутская область, город Ангарск, Первый промышленный массив, квартал 2 и 3, СНТ «Этилен», улица Озерная, участок 212а	1043	1043,0	частная	Земли населённых пунктов	Для ведения садоводства			затопление	0,0	0,0	14,1	281,6	469,4	1043,0	
Ангарский	38:26:041104:518	38:26:041104:518	земельный участок	учтенный	домохозяйство	Иркутская область, город Ангарск, Первый промышленный массив, квартал 2 и 3, СНТ "Этилен", улица Озерная, участок 214а	1992	1992,0	-	Земли населённых пунктов	Для ведения садоводства			затопление	0,0	0,0	0,0	747,0	1494,0	1992,0	
Ангарский		38:26:041104:518	жилой дом	-	домохозяйство	Иркутская область, город Ангарск, Первый промышленный массив, квартал 2 и 3, СНТ "Этилен", улица Озерная, участок 214а	38,16	38,2	-	Земли населённых пунктов	-	жилой жилой дом		затопление	0,0	0,0	0,0	38,2	38,2	38,2	
Ангарский	38:26:041104:517	38:26:041104:517	земельный участок	учтенный	домохозяйство	Иркутская область, город Ангарск, Первый промышленный массив, квартал 2 и 3, СНТ "Этилен", улица Озерная, участок 218а	1988	1988,0	частная	Земли населённых пунктов	Для ведения садоводства			затопление	0,0	0,0	223,7	1118,3	1491,0	1988,0	
Ангарский		38:26:041104:517	жилой дом	-	домохозяйство	Иркутская область, город Ангарск, Первый промышленный массив, квартал 2 и 3, СНТ "Этилен", улица Озерная, участок 218а	15	15,0	-	Земли населённых пунктов	-	жилой жилой дом		затопление	0,0	0,0	0,0	15,0	15,0	15,0	
Ангарский	38:26:041104:748	38:26:041104:748	земельный участок	учтенный	домохозяйство	Российская Федерация, Иркутская область, Ангарский городской округ, город Ангарск, Первый промышленный массив, квартал 2 и 3, СНТ "Этилен", участок 217	1001	1001,0	частная	Земли населённых пунктов	Для ведения садоводства			затопление	800,8	1001,0	1001,0	1001,0	1001,0	1001,0	
Ангарский	38:26:041104:643	38:26:041104:643	земельный участок	учтенный	домохозяйство	Иркутская область, город Ангарск, Первый промышленный массив, квартал 2 и 3, СНТ "Этилен", улица Озерная, участок 218	1424	1424,0	-	Земли населённых пунктов	Для ведения садоводства			затопление	100,4	1003,9	1338,6	1424,0	1424,0	1424,0	
Ангарский		38:26:041104:643	сооружение	-	домохозяйство	Иркутская область, город Ангарск, Первый промышленный массив, квартал 2 и 3, СНТ "Этилен", улица Озерная, участок 218	43,52	43,5	-	Земли населённых пунктов	-	сооружение		затопление	0,0	43,5	43,5	43,5	43,5	43,5	
Ангарский	38:26:041104:543	38:26:041104:543	земельный участок	учтенный	домохозяйство	Иркутская область, город Ангарск, Первый промышленный массив, квартал 2 и 3, СНТ "Этилен", улица Песчаная, участок 219	1000	1000,0	частная	Земли населённых пунктов	Для ведения садоводства			затопление	0,0	0,0	550,0	1000,0	1000,0	1000,0	
Ангарский		38:26:041104:543	жилой дом	-	домохозяйство	Иркутская область, город Ангарск, Первый промышленный массив, квартал 2 и 3, СНТ "Этилен", улица Песчаная, участок 219	70	70,0	-	Земли населённых пунктов	-	жилой жилой дом		затопление	0,0	0,0	70,0	70,0	70,0	70,0	
Ангарский	38:26:041104:745	38:26:041104:745	земельный участок	учтенный	домохозяйство	Российская Федерация, Иркутская область, Ангарский городской округ, город Ангарск, Первый промышленный массив, квартал 2 и 3, СНТ "Этилен", улица Песчаная, участок 220	1344	1344,0	частная	Земли населённых пунктов	Для ведения садоводства			затопление	1021,4	1276,8	1344,0	1344,0	1344,0	1344,0	
Ангарский		38:26:041104:745	сооружение	-	домохозяйство	Российская Федерация, Иркутская область, Ангарский городской округ, город Ангарск, Первый промышленный массив, квартал 2 и 3, СНТ "Этилен", улица Песчаная, участок 220	48,75	48,8	-	Земли населённых пунктов	-	сооружение		затопление	0,0	48,8	48,8	48,8	48,8	48,8	
Ангарский	38:26:041104:556	38:26:041104:556	земельный участок	учтенный	домохозяйство	Иркутская область, город Ангарск, Первый промышленный массив, квартал 2 и 3, СНТ "Этилен", улица Песчаная, участок 219а	433	433,0	частная	Земли населённых пунктов	Для ведения садоводства			затопление	0,0	324,8	433,0	433,0	433,0	433,0	
Ангарский		38:26:041104:556	жилой дом	-	домохозяйство	Иркутская область, город Ангарск, Первый промышленный массив, квартал 2 и 3, СНТ "Этилен", улица Песчаная, участок 219а	21,5	21,5	-	Земли населённых пунктов	-	жилой жилой дом		затопление	0,0	21,5	21,5	21,5	21,5	21,5	
Ангарский		38:26:041104:556	сооружение	-	домохозяйство	Иркутская область, город Ангарск, Первый промышленный массив, квартал 2 и 3, СНТ "Этилен", улица Песчаная, участок 219а	27,5	27,5	-	Земли населённых пунктов	-	сооружение		затопление	0,0	0,0	27,5	27,5	27,5	27,5	

Район	Кадастровый номер объекта	Кадастровый номер земельного участка, на котором расположен объект	Тип (вид) объекта	учтенный	Вид деятельности	Адрес	Площадь объекта, кв.м	Площадь застройки, кв.м	Длина в зоне застройки (для линейных объектов), м	Форма собственности	Категория земель	Разрешенный вид использования	Наименование ОКСа	Характеристика ОКСа (этажность, материал, количество)	Вид негативного воздействия	4000	4400	4800	5200	5600	6000	примечание
Ангарский	38:26:041104:512	38:26:041104:512	земельный участок	учтенный	домохозяйство	Иркутская область, город Ангарск, Первый промышленный массив, квартал 2 и 3, СНТ "Этилен", улица Песчаная, участок 225	1412	1412,0		частная	Земли населённых пунктов	Для ведения садоводства			запolderение	1059,0	1412,0	1412,0	1412,0	1412,0	1412,0	
Ангарский			сооружение	-	домохозяйство	Иркутская область, город Ангарск, Первый промышленный массив, квартал 2 и 3, СНТ "Этилен", улица Песчаная, участок 225	44	44,0		-	Земли населённых пунктов	-	сооружение		запolderение	0,0	44,0	44,0	44,0	44,0	44,0	
Ангарский	38:26:041104:962	38:26:041104:962	земельный участок	учтенный	домохозяйство	Российская Федерация, Иркутская область, Ангарский городской округ, город Ангарск, Первый промышленный массив, квартал 2 и 3, СНТ "Этилен", участок 222	1700	1700,0		частная	Земли населённых пунктов	Для ведения садоводства			запolderение	650,3	1445,0	1700,0	1700,0	1700,0	1700,0	
Ангарский		38:26:041104:962	сооружение	-	домохозяйство	Иркутская область, Ангарский городской округ, город Ангарск, Первый промышленный массив, квартал 2 и 3, СНТ "Этилен", участок 222	144,75	144,8		-	Земли населённых пунктов	-	сооружение		запolderение	0,0	144,8	144,8	144,8	144,8	144,8	2шт
Ангарский	38:26:041104:573	38:26:041104:573	земельный участок	учтенный	домохозяйство	Иркутская область, город Ангарск, Первый промышленный массив, квартал 2 и 3, СНТ "Этилен", улица Песчаная, участок 223	794	794,0		-	Земли населённых пунктов	Для ведения садоводства			запolderение	303,7	674,9	794,0	794,0	794,0	794,0	
Ангарский		38:26:041104:573	жилой дом	-	домохозяйство	Иркутская область, город Ангарск, Первый промышленный массив, квартал 2 и 3, СНТ "Этилен", улица Песчаная, участок 223	24,75	24,8		-	Земли населённых пунктов	-	жилой жилой дом		запolderение	0,0	24,8	24,8	24,8	24,8	24,8	
Ангарский		38:26:041104:573	сооружение	-	домохозяйство	Иркутская область, город Ангарск, Первый промышленный массив, квартал 2 и 3, СНТ "Этилен", улица Песчаная, участок 223	29,25	29,3		-	Земли населённых пунктов	-	сооружение		запolderение	0,0	29,3	29,3	29,3	29,3	29,3	
Ангарский	38:26:041104:499	38:26:041104:499	земельный участок	учтенный	домохозяйство	Иркутская область, город Ангарск, Первый промышленный массив, квартал 2 и 3, СНТ "Этилен", улица Песчаная, участок 224	1933	1933,0		-	Земли населённых пунктов	Для ведения садоводства			запolderение	739,4	1643,1	1933,0	1933,0	1933,0	1933,0	
Ангарский		38:26:041104:499	жилой дом	-	домохозяйство	Иркутская область, город Ангарск, Первый промышленный массив, квартал 2 и 3, СНТ "Этилен", улица Песчаная, участок 224	25	25,0		-	Земли населённых пунктов	-	жилой жилой дом		запolderение	0,0	25,0	25,0	25,0	25,0	25,0	
Ангарский	38:26:041104:500	38:26:041104:500	земельный участок	учтенный	домохозяйство	Иркутская область, город Ангарск, Первый промышленный массив, квартал 2 и 3, СНТ "Этилен", улица Песчаная, участок 227	678	678,0		-	Земли населённых пунктов	Для ведения садоводства			запolderение	259,3	576,3	678,0	678,0	678,0	678,0	
Ангарский		38:26:041104:500	жилой дом	-	домохозяйство	Иркутская область, город Ангарск, Первый промышленный массив, квартал 2 и 3, СНТ "Этилен", улица Песчаная, участок 227	45	45,0		-	Земли населённых пунктов	-	жилой жилой дом		запolderение	0,0	45,0	45,0	45,0	45,0	45,0	
Ангарский	38:26:041104:476	38:26:041104:476	земельный участок	учтенный	домохозяйство	Иркутская область, город Ангарск, Первый промышленный массив, квартал 2 и 3, СНТ "Этилен", улица Песчаная, участок 233	1556	1556,0		частная	Земли населённых пунктов	Для ведения садоводства			запolderение	595,2	1322,6	1556,0	1556,0	1556,0	1556,0	
Ангарский		38:26:041104:476	жилой дом	-	домохозяйство	Иркутская область, город Ангарск, Первый промышленный массив, квартал 2 и 3, СНТ "Этилен", улица Песчаная, участок 233	15,75	15,8		-	Земли населённых пунктов	-	жилой жилой дом		запolderение	0,0	15,8	15,8	15,8	15,8	15,8	
Ангарский			жилой дом	-	домохозяйство		39,6	39,6		-	Земли населённых пунктов	-	жилой жилой дом		запolderение	0,0	39,6	39,6	39,6	39,6	39,6	
Ангарский	38:26:041104:612	38:26:041104:612	земельный участок	учтенный	домохозяйство	Иркутская область, город Ангарск, Первый промышленный массив, квартал 2 и 3, СНТ "Этилен", улица Песчаная, участок 237	906	906,0		-	Земли населённых пунктов	Для ведения садоводства			запolderение	906,0	906,0	906,0	906,0	906,0	906,0	
Ангарский	38:26:041104:535	38:26:041104:535	земельный участок	учтенный	домохозяйство	Иркутская область, город Ангарск, Первый промышленный массив, квартал 2 и 3, СНТ "Этилен", улица Песчаная, участок 235	2358	2358,0		частная	Земли населённых пунктов	Для ведения садоводства			запolderение	601,3	2004,3	2358,0	2358,0	2358,0	2358,0	
Ангарский		38:26:041104:535	жилой дом	-	домохозяйство	Иркутская область, город Ангарск, Первый промышленный массив, квартал 2 и 3, СНТ "Этилен", улица Песчаная, участок 235	71,25	71,3		-	Земли населённых пунктов	-	жилой жилой дом		запolderение	0,0	71,3	71,3	71,3	71,3	71,3	
Ангарский		38:26:041104:535	сооружение	-	домохозяйство	Иркутская область, город Ангарск, Первый промышленный массив, квартал 2 и 3, СНТ "Этилен", улица Песчаная, участок 235	52,25	52,3		-	Земли населённых пунктов	-	сооружение		запolderение	52,3	52,3	52,3	52,3	52,3	52,3	
Ангарский	38:26:041104:902	38:26:041104:902	земельный участок	учтенный	домохозяйство	Российская Федерация, Иркутская область, Ангарский городской округ, город Ангарск, Первый промышленный массив, квартал 2 и 3, СНТ "Этилен", участок 238	1488	1488,0		частная	Земли населённых пунктов	Для ведения садоводства			запolderение	316,2	1264,8	1488,0	1488,0	1488,0	1488,0	
Ангарский		38:26:041104:902	сооружение	-	домохозяйство	Российская Федерация, Иркутская область, Ангарский городской округ, город Ангарск, Первый промышленный массив, квартал 2 и 3, СНТ "Этилен", участок 238	32,5	32,5		-	Земли населённых пунктов	-	сооружение		запolderение	0,0	32,5	32,5	32,5	32,5	32,5	

Район	Кадастровый номер объекта	Кадастровый номер земельного участка, на котором расположен объект	Тип (вид) объекта	учтенный	Вид деятельности	Адрес	Площадь объекта, кв.м	Площадь застройки, кв.м	Длина в зоне застройки (для линейных объектов), м	Форма собственности	Категория земель	Разрешенный вид использования	Наименование ОКСа	Характеристика ОКСа (этажность, материал, количество)	Вид негативного воздействия	4000	4400	4800	5200	5600	6000	примечание
Ангарский	38:26:041104:969	38:26:041104:969	земельный участок	учтенный	домохозяйство	Российская Федерация, Иркутская область, Ангарский городской округ, город Ангарск, Первый промышленный массив, квартал 2 и 3, СНТ "Этилен", участок 239	942	942,0		частная	Земли населённых пунктов	Для ведения садоводства			запolderение	942,0	942,0	942,0	942,0	942,0	942,0	
Ангарский		38:26:041104:969	сооружение	-	домохозяйство	Российская Федерация, Иркутская область, Ангарский городской округ, город Ангарск, Первый промышленный массив, квартал 2 и 3, СНТ "Этилен", участок 239	22	22,0		-	Земли населённых пунктов	-	сооружение		запolderение	22,0	22,0	22,0	22,0	22,0	22,0	
Ангарский	38:26:041104:319	38:26:041104:319	земельный участок	учтенный	домохозяйство	Иркутская область, город Ангарск, в районе слияния р.Китой и р.Ангара	121545	72927,0		-	Земли населённых пунктов	Для ведения садоводства			запolderение	23628,3	40168,2	47256,7	52507,4	58341,6	72927,0	
Ангарский	38:26:041104:542	38:26:041104:542	земельный участок	учтенный	домохозяйство	Иркутская область, город Ангарск, Первый промышленный массив, квартал 2 и 3, СНТ "Этилен", улица Песчаная, участок 229	1013	1013,0		частная	Земли населённых пунктов	Для ведения садоводства			запolderение	0,0	0,0	253,3	1013,0	1013,0	1013,0	
Ангарский	38:26:041104:549	38:26:041104:549	земельный участок	учтенный	домохозяйство	Иркутская область, город Ангарск, квартал 2 и 3, СНТ "Этилен", улица Песчаная, участок 222а	2000	2000,0		частная	Земли населённых пунктов	Для ведения садоводства			запolderение	0,0	0,0	380,0	1900,0	2000,0	2000,0	
Ангарский		38:26:041104:549	жилой дом	-	домохозяйство	Иркутская область, город Ангарск, Первый промышленный массив, квартал 2 и 3, СНТ "Этилен", улица Песчаная, участок 222а	42	42,0		-	Земли населённых пунктов	-	жилой жилой дом		запolderение	0,0	0,0	42,0	42,0	42,0	42,0	
Ангарский		38:26:041104:549	сооружение	-	домохозяйство	Иркутская область, город Ангарск, Первый промышленный массив, квартал 2 и 3, СНТ "Этилен", улица Песчаная, участок 222а	50	50,0		-	Земли населённых пунктов	-	сооружение		запolderение	0,0	0,0	0,0	50,0	50,0	50,0	
Ангарский	38:26:041104:474	38:26:041104:474	земельный участок	учтенный	домохозяйство	Иркутская область, город Ангарск, Первый промышленный массив, квартал 2 и 3, СНТ "Этилен", улица Песчаная, участок 228	1221	1221,0		частная	Земли населённых пунктов	Для ведения садоводства			запolderение	0,0	0,0	305,3	1221,0	1221,0	1221,0	
Ангарский	38:26:041104:660	38:26:041104:474	жилой дом	учтенный	домохозяйство	Иркутская область, город Ангарск, Первый промышленный массив, квартал 2 и 3, СНТ "Этилен", улица Песчаная, жилой дом 228	32,3	32,3		частная	Земли населённых пунктов	-	жилой жилой дом	1, кирпично-записные	запolderение	0,0	0,0	32,3	32,3	32,3	32,3	
Ангарский	38:26:041104:591	38:26:041104:591	земельный участок	учтенный	домохозяйство	Иркутская область, город Ангарск, Первый промышленный массив, квартал 2 и 3, СНТ "Этилен", улица Песчаная, участок 231	2000	2000,0		частная	Земли населённых пунктов	Для ведения садоводства			запolderение	0,0	0,0	0,0	128,0	1600,0	2000,0	
Ангарский	38:26:041104:949	38:26:041104:949	земельный участок	учтенный	коммунальное	Российская Федерация, Иркутская область, Ангарский городской округ, г. Ангарск, Первый промышленный массив, квартал 3	225	225,0		-	Земли населённых пунктов	коммунальное облудомохозяйствование			запolderение	0,0	0,0	0,0	0,0	225,0	225,0	
Ангарский	38:26:041104:923	38:26:041104:923	земельный участок	учтенный	домохозяйство	Российская Федерация, Иркутская область, Ангарский городской округ, город Ангарск, Первый промышленный массив, квартал 2 и 3, СНТ "Этилен", улица Песчаная, участок 231а	806	806,0		частная	Земли населённых пунктов	Для ведения садоводства			запolderение	0,0	0,0	0,0	0,0	8,1	806,0	
Ангарский	38:26:041104:922	38:26:041104:922	земельный участок	учтенный	домохозяйство	Российская Федерация, Иркутская область, Ангарский городской округ, город Ангарск, Первый промышленный массив, квартал 2 и 3, СНТ "Этилен", улица Песчаная, участок 232	1028	1028,0		частная	Земли населённых пунктов	Для ведения садоводства			запolderение	0,0	0,0	117,9	654,8	1007,4	1028,0	
Ангарский	38:26:041104:897	38:26:041104:922	жилой дом	учтенный	домохозяйство	Российская Федерация, Иркутская область, город Ангарск, Первый промышленный массив, квартал 2 и 3, СНТ "Этилен", улица Песчаная, жилой дом 232	88,7	88,7		частная	Земли населённых пунктов	-	жилой жилой дом	2, деревянные	запolderение	0,0	0,0	88,7	88,7	88,7	88,7	
Ангарский	38:26:041104:642	38:26:041104:642	земельный участок	учтенный	домохозяйство	Иркутская область, город Ангарск, Первый промышленный массив, квартал 2 и 3, СНТ "Этилен", улица Песчаная, участок 234	1067	1067,0		-	Земли населённых пунктов	Для ведения садоводства			запolderение	0,0	0,0	20,6	686,6	1056,3	1067,0	
Ангарский		38:26:041104:642	жилой дом	-	домохозяйство	Иркутская область, город Ангарск, Первый промышленный массив, квартал 2 и 3, СНТ "Этилен", улица Песчаная, участок 234	48	48,0		-	Земли населённых пунктов	-	жилой жилой дом		запolderение	0,0	0,0	0,0	48,0	48,0	48,0	
Ангарский	38:26:041104:698	38:26:041104:698	земельный участок	учтенный	домохозяйство	Российская Федерация, Иркутская область, Ангарский городской округ, город Ангарск, Первый промышленный массив, квартал 2 и 3, СНТ "Этилен", улица Песчаная, участок 236	1115	1115,0		частная	Земли населённых пунктов	Для ведения садоводства			запolderение	0,0	0,0	0,0	0,0	501,8	1115,0	
Ангарский	38:26:041104:970	38:26:041104:698	жилой дом	учтенный	домохозяйство	Российская Федерация, Иркутская область, городской округ Ангарский, г. Ангарск, Первый промышленный массив, квартал 2 и 3, СНТ "Этилен", улица Песчаная, жилой дом 236	109,5	109,5		частная	Земли населённых пунктов	-	жилой жилой дом	1, прочие материалы	запolderение	0,0	0,0	0,0	0,0	109,5	109,5	

Район	Кадастровый номер объекта	Кадастровый номер земельного участка, на котором расположен объект	Тип (вид) объекта	Вид деятельности	Адрес	Площадь объекта, кв.м	Площадь застройки, кв.м	Длина в зоне застройки (для линейных объектов), м	Форма собственности	Категория земель	Разрешенный вид использования	Наименование ОКСа	Характеристика ОКСа (этажность, материал, количество)	Вид негативного воздействия	4000	4400	4800	5200	5600	6000	примечание
Ангарский		38:26:041104:698	сооружение	-	домохозяйство	22,5	22,5	-	-	Земли населённых пунктов	-	сооружение		загрязнение	0,0	0,0	0,0	0,0	22,5	22,5	
Ангарский	38:26:041104:756	38:26:041104:756	земельный участок	учтенный	домохозяйство	1304	1251,8	-	частная	Земли населённых пунктов	Для ведения садоводства			загрязнение	0,0	0,0	0,0	0,0	0,0	1251,8	
Ангарский		38:26:041104:756	жилой дом	-	домохозяйство	33	33,0	-	-	Земли населённых пунктов	-	жилой жилой дом		загрязнение	0,0	0,0	0,0	0,0	0,0	33,0	
Ангарский	38:26:041104:757	38:26:041104:757	земельный участок	учтенный	домохозяйство	867	650,3	-	частная	Земли населённых пунктов	Для ведения садоводства			загрязнение	0,0	0,0	0,0	0,0	0,0	650,3	
Ангарский			жилой дом	-	домохозяйство	57,5	57,5	-	-	Земли населённых пунктов	-	жилой жилой дом		загрязнение	0,0	0,0	0,0	0,0	0,0	57,5	
Ангарский	38:26:041104:477	38:26:041104:477	земельный участок	учтенный	домохозяйство	1018	1018,0	-	-	Земли населённых пунктов	Для ведения садоводства			загрязнение	0,0	0,0	0,0	0,0	0,0	1018,0	
Ангарский	38:26:041104:661	38:26:041104:661	земельный участок	учтенный	домохозяйство	1018	1018,0	-	частная	Земли населённых пунктов	Для ведения садоводства			загрязнение	0,0	0,0	0,0	0,0	0,0	509,0	1018,0
Ангарский	38:26:041104:478	38:26:041104:478	земельный участок	учтенный	домохозяйство	2000	1600,0	-	частная	Земли населённых пунктов	Для ведения садоводства			загрязнение	0,0	0,0	0,0	0,0	0,0	1600,0	
Ангарский	38:26:041104:657	38:26:041104:657	земельный участок	учтенный	домохозяйство	1000	650,0	-	частная	Земли населённых пунктов	Для ведения садоводства			загрязнение	0,0	0,0	0,0	0,0	0,0	650,0	
Ангарский	38:26:041104:688	38:26:041104:688	земельный участок	учтенный	домохозяйство	1564	1564,0	-	частная	Земли населённых пунктов	Для ведения садоводства			загрязнение	0,0	0,0	0,0	0,0	0,0	1564,0	
Ангарский	38:26:041104:910	38:26:041104:688	жилой дом	учтенный	домохозяйство	65,9	65,9	-	частная	Земли населённых пунктов	-	жилой жилой дом	2, прочие материалы	загрязнение	0,0	0,0	0,0	0,0	0,0	65,9	
Ангарский	38:26:041104:484	38:26:041104:484	земельный участок	учтенный	домохозяйство	1585	1585,0	-	-	Земли населённых пунктов	Для ведения садоводства			загрязнение	0,0	0,0	0,0	0,0	0,0	237,8	1585,0
Ангарский	38:26:041104:955	38:26:041104:484	жилой дом	учтенный	домохозяйство	43	43,0	-	частная	Земли населённых пунктов	-	жилой жилой дом	1, деревянные	загрязнение	0,0	0,0	0,0	0,0	0,0	43,0	
Ангарский		38:26:041104:484	сооружение	-	домохозяйство	32,85	32,9	-	-	Земли населённых пунктов	-	сооружение		загрязнение	0,0	0,0	0,0	0,0	0,0	32,9	
Ангарский			сооружение	-	домохозяйство	45	45,0	-	-	Земли населённых пунктов	-	сооружение		загрязнение	0,0	0,0	0,0	0,0	0,0	45,0	
Ангарский	38:26:041104:935	38:26:041104:935	земельный участок	учтенный	домохозяйство	915	869,3	-	частная	Земли населённых пунктов	Для ведения садоводства			загрязнение	0,0	0,0	0,0	0,0	0,0	869,3	
Ангарский	38:26:041104:939	38:26:041104:935	жилой дом	учтенный	домохозяйство	55,8	55,8	-	частная	Земли населённых пунктов	-	жилой жилой дом	1, смешанные	загрязнение	0,0	0,0	0,0	0,0	0,0	55,8	
Ангарский	38:26:041104:585	38:26:041104:585	земельный участок	учтенный	домохозяйство	1337	1136,5	-	частная	Земли населённых пунктов	Для ведения садоводства			загрязнение	0,0	0,0	0,0	0,0	0,0	1136,5	
Ангарский		38:26:041104:585	жилой дом	-	домохозяйство	51,75	51,8	-	-	Земли населённых пунктов	-	жилой жилой дом		загрязнение	0,0	0,0	0,0	0,0	0,0	51,8	

Район	Кадастровый номер объекта	Кадастровый номер земельного участка, на котором расположен объект	Тип (вид) объекта		Вид деятельности	Адрес	Площадь объекта, кв.м	Площадь застройки, кв.м	Длина в зоне застройки (для линейных объектов), м	Форма собственности	Категория земель	Разрешенный вид использования	Наименование ОКСа	Характеристика ОКСа (этажность, материал, количество)	Вид негативного воздействия	4000	4400	4800	5200	5600	6000	примечание	
Ангарский	38:26:041104:600	38:26:041104:600	земельный участок	учтенный	домохозяйство	Иркутская область, город Ангарск, Первый промышленный массив, квартал 2 и 3, СНТ "Этилен", улица Песчаная, участок 255	1348	1051,4		частная	Земли населённых пунктов	Для ведения садоводства			запolderение	0,0	0,0	0,0	0,0	0,0	1051,4		
Ангарский	38:26:041104:950	38:26:041104:950	земельный участок	учтенный	домохозяйство	Российская Федерация, Иркутская область, Ангарский городской округ, город Ангарск, Первый промышленный массив, квартал 2 и 3, СНТ "Этилен", участок 257	1584	1346,4		частная	Земли населённых пунктов	Для ведения садоводства			запolderение	0,0	0,0	0,0	0,0	0,0	1346,4		
Ангарский		38:26:041104:950	сооружение	-	домохозяйство	Российская Федерация, Иркутская область, Ангарский городской округ, город Ангарск, Первый промышленный массив, квартал 2 и 3, СНТ "Этилен", участок 257	36	36,0		-	Земли населённых пунктов	-	сооружение		запolderение	0,0	0,0	0,0	0,0	0,0	36,0		
Ангарский	38:26:041104:479	38:26:041104:479	земельный участок	учтенный	домохозяйство	Иркутская область, город Ангарск, Первый промышленный массив, квартал 2 и 3, СНТ «Этилен», улица Песчаная, участок 259	1139	512,6		-	Земли населённых пунктов	Для ведения садоводства			запolderение	0,0	0,0	0,0	0,0	0,0	512,6		
Ангарский	38:26:041104:602	38:26:041104:602	земельный участок	учтенный	домохозяйство	Иркутская область, город Ангарск, Первый промышленный массив, квартал 2 и 3, СНТ "Этилен", улица Песчаная, участок 263	831	706,4		частная	Земли населённых пунктов	Для ведения садоводства			запolderение	0,0	0,0	0,0	0,0	0,0	706,4		
Ангарский	38:26:041104:957	38:26:041104:957	земельный участок	учтенный	домохозяйство	Российская Федерация, Иркутская область, город Ангарск, СНТ "Этилен"	800	144,0		частная	Земли населённых пунктов	Для ведения садоводства			запolderение	0,0	0,0	0,0	0,0	0,0	144,0		
Ангарский	38:26:041104:541	38:26:041104:541	земельный участок	учтенный	домохозяйство	Иркутская область, город Ангарск, Первый промышленный массив, квартал 2 и 3, СНТ "Этилен", улица Песчаная, участок 243	689	689,0		-	Земли населённых пунктов	Для ведения садоводства			запolderение	310,1	689,0	689,0	689,0	689,0	689,0		
Ангарский		38:26:041104:541	жилой дом	-	домохозяйство	Иркутская область, город Ангарск, Первый промышленный массив, квартал 2 и 3, СНТ "Этилен", улица Песчаная, участок 243	38,5	38,5		-	Земли населённых пунктов	-	жилой жилой дом		запolderение	0,0	38,5	38,5	38,5	38,5	38,5	38,5	
Ангарский	38:26:041104:569	38:26:041104:569	земельный участок	учтенный	домохозяйство	Иркутская область, город Ангарск, Первый промышленный массив, квартал 2 и 3, СНТ "Этилен", улица Песчаная, участок 241	1077	1077,0		-	Земли населённых пунктов	Для ведения садоводства			запolderение	0,0	277,1	791,6	1055,5	1077,0	1077,0		
Ангарский		38:26:041104:569	жилой дом	-	домохозяйство	Иркутская область, город Ангарск, Первый промышленный массив, квартал 2 и 3, СНТ "Этилен", улица Песчаная, участок 241	20,25	20,3		-	Земли населённых пунктов	-	жилой жилой дом		запolderение	0,0	0,0	0,0	20,3	20,3	20,3		
Ангарский		38:26:041104:569	сооружение	-	домохозяйство	Иркутская область, город Ангарск, Первый промышленный массив, квартал 2 и 3, СНТ "Этилен", улица Песчаная, участок 241	33	33,0		-	Земли населённых пунктов	-	сооружение		запolderение	0,0	0,0	33,0	33,0	33,0	33,0		
Ангарский	38:26:041104:603	38:26:041104:603	земельный участок	учтенный	домохозяйство	Иркутская область, город Ангарск, Первый промышленный массив, квартал 2 и 3, СНТ "Этилен", улица Песчаная, участок 247	1806	1806,0		-	Земли населённых пунктов	Для ведения садоводства			запolderение	0,0	44,7	894,0	1625,4	1806,0	1806,0		
Ангарский		38:26:041104:603	жилой дом	-	домохозяйство	Иркутская область, город Ангарск, Первый промышленный массив, квартал 2 и 3, СНТ "Этилен", улица Песчаная, участок 247	22,5	22,5		-	Земли населённых пунктов	-	жилой жилой дом		запolderение	0,0	0,0	0,0	22,5	22,5	22,5		
Ангарский	38:26:041104:912	38:26:041104:912	земельный участок	учтенный	домохозяйство	Российская Федерация, Иркутская область, Ангарский городской округ, город Ангарск, Первый промышленный массив, квартал 2 и 3, СНТ "Этилен", участок 242	2001	2001,0		частная	Земли населённых пунктов	Для ведения садоводства			запolderение	0,0	48,4	968,5	1760,9	2001,0	2001,0		
Ангарский	38:26:041104:904	38:26:041104:904	земельный участок	учтенный	домохозяйство	Российская Федерация, Иркутская область, Ангарский городской округ, город Ангарск, Первый промышленный массив, квартал 2 и 3, СНТ "Этилен", участок 245	2018	2018,0		частная	Земли населённых пунктов	Для ведения садоводства			запolderение	0,0	199,2	1327,8	1896,9	2018,0	2018,0		
Ангарский	38:26:041104:881	38:26:041104:881	земельный участок	учтенный	домохозяйство	Российская Федерация, Иркутская область, Ангарский городской округ, город Ангарск, Первый промышленный массив, квартал 2 и 3, СНТ "Этилен", улица Песчаная, участок 2516	1101	1101,0		частная	Земли населённых пунктов	Для ведения садоводства			запolderение	0,0	0,0	176,2	880,8	1101,0	1101,0		
Ангарский	38:26:041104:941	38:26:041104:881	жилой дом	учтенный	домохозяйство	Российская Федерация, Иркутская область, Ангарский городской округ, город Ангарск, Первый промышленный массив, квартал 2 и 3, СНТ "Этилен", улица Песчаная, жилой дом 2516	33,8	33,8		частная	Земли населённых пунктов	-	жилой жилой дом	1, прочие материалы	запolderение	0,0	0,0	33,8	33,8	33,8	33,8		
Ангарский			сооружение	-	домохозяйство	Российская Федерация, Иркутская область, Ангарский городской округ, город Ангарск, Первый промышленный массив, квартал 2 и 3, СНТ "Этилен", улица Песчаная, жилой дом 2516	52	52,0		-	Земли населённых пунктов	-	сооружение		запolderение	0,0	52,0	52,0	52,0	52,0	52,0		
Ангарский	38:26:041104:641	38:26:041104:641	земельный участок	учтенный	домохозяйство	Иркутская область, город Ангарск, Первый промышленный массив, квартал 2 и 3, СНТ "Этилен", улица Песчаная, участок 251а	718	718,0		частная	Земли населённых пунктов	Для ведения садоводства			запolderение	718,0	718,0	718,0	718,0	718,0	718,0		

Район	Кадастровый номер объекта	Кадастровый номер земельного участка, на котором расположен объект	Тип (вид) объекта	Вид деятельности	Адрес	Площадь объекта, кв.м	Площадь застройки, кв.м	Длина в зоне застройки (для линейных объектов), м	Форма собственности	Категория земель	Разрешенный вид использования	Наименование ОКСа	Характеристика ОКСа (этажность, материал, количество)	Вид негативного воздействия	4000	4400	4800	5200	5600	6000	примечание
Ангарский	38:26:041104:546	38:26:041104:546	земельный участок	учтенный	домохозяйство	Иркутская область, город Ангарск, Первый промышленный массив, квартал 2 и 3, СНТ "Этилен", улица Лесная, участок 290	1468	1468,0	-	частная	Земли населённых пунктов			запolderение	1468,0	1468,0	1468,0	1468,0	1468,0	1468,0	
Ангарский		38:26:041104:546	жилой дом	-	домохозяйство	Иркутская область, город Ангарск, Первый промышленный массив, квартал 2 и 3, СНТ "Этилен", улица Лесная, участок 290	58,9	58,9	-	-	Земли населённых пунктов	жилой жилой дом		запolderение	58,9	58,9	58,9	58,9	58,9	58,9	
Ангарский		38:26:041104:546	жилой дом	-	домохозяйство	251а	60	60,0	-	-	Земли населённых пунктов	жилой жилой дом		запolderение	60,0	60,0	60,0	60,0	60,0	60,0	
Ангарский	38:26:041104:930	38:26:041104:930	земельный участок	учтенный	домохозяйство	Российская Федерация, Иркутская область, Ангарский городской округ, город Ангарск, Первый промышленный массив, квартал 2 и 3, СНТ "Этилен", участок 289	1862	1862,0	-	частная	Земли населённых пунктов			запolderение	1862,0	1862,0	1862,0	1862,0	1862,0	1862,0	
Ангарский	38:26:041104:940	38:26:041104:930	жилой дом	учтенный	домохозяйство	Российская Федерация, Иркутская область, Ангарский городской округ, город Ангарск, Первый промышленный массив, квартал 2 и 3, СНТ "Этилен", жилой дом 289	47,8	47,8	-	частная	Земли населённых пунктов	жилой жилой дом	1, деревянные	запolderение	47,8	47,8	47,8	47,8	47,8	47,8	
Ангарский		38:26:041104:930	сооружение	-	домохозяйство	Российская Федерация, Иркутская область, Ангарский городской округ, город Ангарск, Первый промышленный массив, квартал 2 и 3, СНТ "Этилен", жилой дом 289	18	18,0	-	-	Земли населённых пунктов	сооружение		запolderение	18,0	18,0	18,0	18,0	18,0	18,0	
Ангарский	38:26:041104:587	38:26:041104:587	земельный участок	учтенный	домохозяйство	Иркутская область, город Ангарск, Первый промышленный массив, квартал 2 и 3, СНТ "Этилен", улица Лесная, участок 288а	1263	1263,0	-	частная	Земли населённых пунктов			запolderение	1263,0	1263,0	1263,0	1263,0	1263,0	1263,0	
Ангарский	38:26:041104:743	38:26:041104:743	земельный участок	учтенный	домохозяйство	Российская Федерация, Иркутская область, Ангарский городской округ, город Ангарск, Первый промышленный массив, квартал 2 и 3, СНТ "Этилен", участок 288	973	973,0	-	частная	Земли населённых пунктов			запolderение	973,0	973,0	973,0	973,0	973,0	973,0	
Ангарский		38:26:041104:743	сооружение	-	домохозяйство	Российская Федерация, Иркутская область, Ангарский городской округ, город Ангарск, Первый промышленный массив, квартал 2 и 3, СНТ "Этилен", участок 288	58,1	58,1	-	-	Земли населённых пунктов	сооружение		запolderение	58,1	58,1	58,1	58,1	58,1	58,1	
Ангарский	38:26:041104:505	38:26:041104:505	земельный участок	учтенный	домохозяйство	Иркутская область, город Ангарск, Первый промышленный массив, квартал 2 и 3, СНТ "Этилен", улица Лесная, участок 287	1718	1718,0	-	частная	Земли населённых пунктов			запolderение	1718,0	1718,0	1718,0	1718,0	1718,0	1718,0	
Ангарский		38:26:041104:505	жилой дом	-	домохозяйство	Иркутская область, город Ангарск, Первый промышленный массив, квартал 2 и 3, СНТ "Этилен", улица Лесная, участок 287	55	55,0	-	-	Земли населённых пунктов	жилой жилой дом		запolderение	55,0	55,0	55,0	55,0	55,0	55,0	
Ангарский	38:26:041104:623	38:26:041104:623	земельный участок	учтенный	домохозяйство	Иркутская область, город Ангарск, Первый промышленный массив, квартал 2 и 3, СНТ "Этилен", улица Лесная, участок 286	809	809,0	-	частная	Земли населённых пунктов			запolderение	809,0	809,0	809,0	809,0	809,0	809,0	
Ангарский	38:26:041104:926	38:26:041104:926	земельный участок	учтенный	домохозяйство	Российская Федерация, Иркутская область, Ангарский городской округ, город Ангарск, Первый промышленный массив, квартал 2 и 3, СНТ "Этилен", участок 284	671	671,0	-	частная	Земли населённых пунктов			запolderение	671,0	671,0	671,0	671,0	671,0	671,0	
Ангарский		38:26:041104:926	сооружение	-	домохозяйство	Российская Федерация, Иркутская область, Ангарский городской округ, город Ангарск, Первый промышленный массив, квартал 2 и 3, СНТ "Этилен", участок 284	17,5	17,5	-	-	Земли населённых пунктов	сооружение		запolderение	17,5	17,5	17,5	17,5	17,5	17,5	
Ангарский	38:26:041104:513	38:26:041104:513	земельный участок	учтенный	домохозяйство	Иркутская область, город Ангарск, Первый промышленный массив, квартал 2 и 3, СНТ "Этилен", улица Лесная, участок 285	505	505,0	-	частная	Земли населённых пунктов			запolderение	505,0	505,0	505,0	505,0	505,0	505,0	
Ангарский	38:26:041104:760	38:26:041104:513	жилой дом	учтенный	домохозяйство	Иркутская область, город Ангарск, Первый промышленный массив, квартал 2 и 3, СНТ "Этилен", улица Лесная, жилой дом 285	32,4	32,4	-	частная	Земли населённых пунктов	жилой жилой дом	1, деревянные	запolderение	32,4	32,4	32,4	32,4	32,4	32,4	
Ангарский	38:26:041104:971	38:26:041104:971	земельный участок	учтенный	домохозяйство	Российская Федерация, Иркутская область, Ангарский городской округ, город Ангарск, Первый промышленный массив, квартал 2 и 3, СНТ "Этилен", участок 274	1664	1664,0	-	частная	Земли населённых пунктов			запolderение	1664,0	1664,0	1664,0	1664,0	1664,0	1664,0	
Ангарский		38:26:041104:971	жилой дом	-	домохозяйство	Российская Федерация, Иркутская область, Ангарский городской округ, город Ангарск, Первый промышленный массив, квартал 2 и 3, СНТ "Этилен", участок 274	27,5	27,5	-	-	Земли населённых пунктов	жилой жилой дом		запolderение	27,5	27,5	27,5	27,5	27,5	27,5	
Ангарский	38:26:041104:715	38:26:041104:715	земельный участок	учтенный	домохозяйство	Иркутская область, город Ангарск, СНТ "Этилен"	430	430,0	-	частная	Земли населённых пунктов			запolderение	430,0	430,0	430,0	430,0	430,0	430,0	
Ангарский	38:26:041104:913	38:26:041104:715	жилой дом	учтенный	домохозяйство	Российская Федерация, Иркутская область, г. Ангарск, СНТ "Этилен", улица Лесная	22,8	22,8	-	частная	Земли населённых пунктов	жилой жилой дом	1, прочие материалы	запolderение	22,8	22,8	22,8	22,8	22,8	22,8	



Район	Кадастровый номер объекта	Кадастровый номер земельного участка, на котором расположен объект	Тип (вид) объекта		Вид деятельности	Адрес	Площадь объекта, кв.м	Площадь застройки, кв.м	Длина в зоне застройки (для линейных объектов), м	Форма собственности	Категория земель	Разрешенный вид использования	Наименование ОКСа	Характеристика ОКСа (этажность, материал, количество)	Вид негативного воздействия	4000	4400	4800	5200	5600	6000	примечание
Ангарский	38:26:041104:938	38:26:041104:938	земельный участок	учтенный	домохозяйство	Российская Федерация, Иркутская область, Ангарский городской округ, город Ангарск, Первый промышленный массив, квартал 2 и 3, СНТ "Этилен", участок 272	752	752,0		частная	Земли населённых пунктов	Для ведения садоводства			загрязнение	376,0	752,0	752,0	752,0	752,0	752,0	
Ангарский		38:26:041104:938	сооружение	-	домохозяйство	Российская Федерация, Иркутская область, Ангарский городской округ, город Ангарск, Первый промышленный массив, квартал 2 и 3, СНТ "Этилен", участок 272	30	30,0		-	Земли населённых пунктов	-	сооружение		загрязнение	0,0	30,0	30,0	30,0	30,0	30,0	
Ангарский	38:26:041104:568	38:26:041104:568	земельный участок	учтенный	домохозяйство	Иркутская область, город Ангарск, Первый промышленный массив, квартал 2 и 3, СНТ "Этилен", улица Песчаная, участок 252	965	965,0		частная	Земли населённых пунктов	Для ведения садоводства			загрязнение	965,0	965,0	965,0	965,0	965,0	965,0	
Ангарский		38:26:041104:568	жилой дом	-	домохозяйство	Иркутская область, город Ангарск, Первый промышленный массив, квартал 2 и 3, СНТ "Этилен", улица Песчаная, участок 252	50	50,0		-	Земли населённых пунктов	-	жилой жилой дом		загрязнение	50,0	50,0	50,0	50,0	50,0	50,0	
Ангарский		38:26:041104:568	сооружение	-	домохозяйство	Иркутская область, город Ангарск, Первый промышленный массив, квартал 2 и 3, СНТ "Этилен", улица Песчаная, участок 252	65	65,0		-	Земли населённых пунктов	-	сооружение		загрязнение	65,0	65,0	65,0	65,0	65,0	65,0	
Ангарский	38:26:041104:622	38:26:041104:622	земельный участок	учтенный	домохозяйство	Иркутская область, г. Ангарск, Первый промышленный массив, квартал 2 и 3, СНТ "Этилен", улица Песчаная, участок 270	1447	1447,0		-	Земли населённых пунктов	Для ведения садоводства			загрязнение	57,9	1157,6	1447,0	1447,0	1447,0	1447,0	
Ангарский		38:26:041104:622	жилой дом	-	домохозяйство	Иркутская область, г. Ангарск, Первый промышленный массив, квартал 2 и 3, СНТ "Этилен", улица Песчаная, участок 270	57,75	57,8		-	Земли населённых пунктов	-	жилой жилой дом		загрязнение	0,0	57,8	57,8	57,8	57,8	57,8	
Ангарский		38:26:041104:622	сооружение	-	домохозяйство	Иркутская область, г. Ангарск, Первый промышленный массив, квартал 2 и 3, СНТ "Этилен", улица Песчаная, участок 270	54,95	55,0		-	Земли населённых пунктов	-	сооружение		загрязнение	0,0	55,0	55,0	55,0	55,0	55,0	
Ангарский	38:26:041104:611	38:26:041104:611	земельный участок	учтенный	домохозяйство	Иркутская область, город Ангарск, Первый промышленный массив, квартал 2 и 3, СНТ "Этилен", улица Песчаная, участок 254	1192	1192,0		-	Земли населённых пунктов	Для ведения садоводства			загрязнение	32,2	1072,8	1192,0	1192,0	1192,0	1192,0	
Ангарский		38:26:041104:611	жилой дом	-	домохозяйство	Иркутская область, город Ангарск, Первый промышленный массив, квартал 2 и 3, СНТ "Этилен", улица Песчаная, участок 254	55	55,0		-	Земли населённых пунктов	-	жилой жилой дом		загрязнение	0,0	55,0	55,0	55,0	55,0	55,0	
Ангарский	38:26:041104:620	38:26:041104:620	земельный участок	учтенный	домохозяйство	Иркутская область, город Ангарск, Первый промышленный массив, квартал 2 и 3, СНТ "Этилен", улица Песчаная, участок 253	832	832,0		частная	Земли населённых пунктов	Для ведения садоводства			загрязнение	0,0	0,0	11,2	748,8	832,0	832,0	
Ангарский		38:26:041104:620	жилой дом	-	домохозяйство	Иркутская область, город Ангарск, Первый промышленный массив, квартал 2 и 3, СНТ "Этилен", улица Песчаная, участок 253	22,4	22,4		-	Земли населённых пунктов	-	жилой жилой дом		загрязнение	0,0	0,0	0,0	22,4	22,4	22,4	
Ангарский	38:26:041104:521	38:26:041104:521	земельный участок	учтенный	домохозяйство	Иркутская область, город Ангарск, Первый промышленный массив, квартал 2 и 3, СНТ "Этилен", улица Песчаная, участок 258	1442	1442,0		-	Земли населённых пунктов	Для ведения садоводства			загрязнение	0,0	0,0	0,0	0,0	576,8	1442,0	
Ангарский		38:26:041104:521	жилой дом	-	домохозяйство	Иркутская область, город Ангарск, Первый промышленный массив, квартал 2 и 3, СНТ "Этилен", улица Песчаная, участок 258	39,44	39,4		-	Земли населённых пунктов	-	жилой жилой дом		загрязнение	0,0	0,0	0,0	0,0	39,4	39,4	
Ангарский		38:26:041104:521	сооружение	-	домохозяйство	Иркутская область, город Ангарск, Первый промышленный массив, квартал 2 и 3, СНТ "Этилен", улица Песчаная, участок 258	52	52,0		-	Земли населённых пунктов	-	сооружение		загрязнение	0,0	0,0	0,0	0,0	52,0	52,0	
Ангарский	38:26:041104:480	38:26:041104:480	земельный участок	учтенный	домохозяйство	Иркутская область, город Ангарск, Первый промышленный массив, квартал 2 и 3, СНТ "Этилен", улица Песчаная, участок 260	798	798,0		-	Земли населённых пунктов	Для ведения садоводства			загрязнение	0,0	0,0	0,0	0,0	119,7	798,0	
Ангарский	38:26:041104:481	38:26:041104:481	земельный участок	учтенный	домохозяйство	Иркутская область, город Ангарск, Первый промышленный массив, квартал 2 и 3, СНТ "Этилен", улица Песчаная, участок 262	933	933,0		-	Земли населённых пунктов	Для ведения садоводства			загрязнение	0,0	0,0	0,0	0,0	140,0	933,0	
Ангарский		38:26:041104:481	жилой дом	-	домохозяйство	Иркутская область, город Ангарск, Первый промышленный массив, квартал 2 и 3, СНТ "Этилен", улица Песчаная, участок 262	48	48,0		-	Земли населённых пунктов	-	жилой жилой дом		загрязнение	0,0	0,0	0,0	0,0	0,0	48,0	
Ангарский	38:26:041104:559	38:26:041104:559	земельный участок	учтенный	домохозяйство	Иркутская область, город Ангарск, Первый промышленный массив, квартал 2 и 3, СНТ "Этилен", улица Песчаная, участок 266	1217	1192,7		-	Земли населённых пунктов	Для ведения садоводства			загрязнение	0,0	0,0	0,0	0,0	23,9	1192,7	
Ангарский		38:26:041104:559	жилой дом	-	домохозяйство	Иркутская область, город Ангарск, Первый промышленный массив, квартал 2 и 3, СНТ "Этилен", улица Песчаная, участок 266	68,4	68,4		-	Земли населённых пунктов	-	жилой жилой дом		загрязнение	0,0	0,0	0,0	0,0	0,0	68,4	
Ангарский	38:26:041104:482	38:26:041104:482	земельный участок	учтенный	домохозяйство	Иркутская область, город Ангарск, Первый промышленный массив, квартал 2 и 3, СНТ "Этилен", улица Песчаная, участок 268	549	411,8		-	Земли населённых пунктов	Для ведения садоводства			загрязнение	0,0	0,0	0,0	0,0	0,0	411,8	

Район	Кадастровый номер объекта	Кадастровый номер земельного участка, на котором расположен объект	Тип (вид) объекта		Вид деятельности	Адрес	Площадь объекта, кв.м	Площадь застройки, кв.м	Длина в зоне застройки (для линейных объектов), м	Форма собственности	Категория земель	Разрешенный вид использования	Наименование ОКСа	Характеристика ОКСа (этажность, материал, количество)	Вид негативного воздействия	4000	4400	4800	5200	5600	6000	примечание
Ангарский		38:26:041104:482	жилой дом	-	домохозяйство	Иркутская область, город Ангарск, Первый промышленный массив, квартал 2 и 3, СНТ «Этилен», улица Песчаная, участок 268	48,75	48,8		-	Земли населённых пунктов	-	жилой жилой дом		загрязнение	0,0	0,0	0,0	0,0	0,0	48,8	
Ангарский	38:26:041104:501	38:26:041104:501	земельный участок	учтенный	домохозяйство	Иркутская область, город Ангарск, Первый промышленный массив, квартал 2 и 3, СНТ «Этилен», улица Песчаная, участок 267	597	597,0		частная	Земли населённых пунктов	Для ведения садоводства			загрязнение	0,0	0,0	0,0	0,0	0,0	597,0	
Ангарский	38:26:041104:959	38:26:041104:959	земельный участок	учтенный	домохозяйство	Российская Федерация, Иркутская область, город Ангарск, Первый промышленный массив, квартал 2 и 3, СНТ «Этилен», улица Лесная	1053	1053,0		частная	Земли населённых пунктов	Для ведения садоводства			загрязнение	0,0	0,0	197,4	789,8	1053,0	1053,0	
Ангарский	38:26:041104:879	38:26:041104:879	земельный участок	учтенный	домохозяйство	Иркутская область, город Ангарск, Первый промышленный массив, квартал 2 и 3, СНТ «Этилен», улица Лесная	1536	1536,0		частная	Земли населённых пунктов	Для ведения садоводства			загрязнение	0,0	62,2	622,1	1382,4	1536,0	1536,0	
Ангарский		38:26:041104:879	жилой дом	-	домохозяйство	Иркутская область, город Ангарск, Первый промышленный массив, квартал 2 и 3, СНТ «Этилен», улица Лесная	62,4	62,4		-	Земли населённых пунктов	-	жилой жилой дом		загрязнение	0,0	0,0	62,4	62,4	62,4	62,4	
Ангарский	38:26:041104:880	38:26:041104:880	земельный участок	учтенный	домохозяйство	Российская Федерация, Иркутская область, Ангарский городской округ, город Ангарск, Первый промышленный массив, квартал 2 и 3, СНТ «Этилен», улица Лесная, участок 264а	464	464,0		частная	Земли населённых пунктов	Для ведения садоводства			загрязнение	0,0	0,0	74,2	371,2	464,0	464,0	
Ангарский	38:26:041104:503	38:26:041104:503	земельный участок	учтенный	домохозяйство	Иркутская область, город Ангарск, Первый промышленный массив, квартал 2 и 3, СНТ «Этилен», улица Лесная, участок 276	740	740,0		-	Земли населённых пунктов	Для ведения садоводства			загрязнение	0,0	155,4	444,0	592,0	740,0	740,0	
Ангарский		38:26:041104:503	жилой дом	-	домохозяйство	Иркутская область, город Ангарск, Первый промышленный массив, квартал 2 и 3, СНТ «Этилен», улица Лесная, участок 276	67,5	67,5		-	Земли населённых пунктов	-	жилой жилой дом		загрязнение	0,0	0,0	67,5	67,5	67,5	67,5	
Ангарский		38:26:041104:503	сооружение	-	домохозяйство	Иркутская область, город Ангарск, Первый промышленный массив, квартал 2 и 3, СНТ «Этилен», улица Лесная, участок 276	22,5	22,5		-	Земли населённых пунктов	-	сооружение		загрязнение	0,0	0,0	22,5	22,5	22,5	22,5	
Ангарский	38:26:041104:677	38:26:041104:677	земельный участок	учтенный	домохозяйство	Иркутская область, г. Ангарск, массив Первый промышленный, квартал 2 и 3, СНТ «Этилен», улица Песчаная, участок 256	821	821,0		частная	Земли населённых пунктов	Для ведения садоводства			загрязнение	0,0	7,0	453,6	697,9	821,0	821,0	
Ангарский	38:26:041104:528	38:26:041104:528	земельный участок	учтенный	домохозяйство	Иркутская область, город Ангарск, Первый промышленный массив, квартал 2 и 3, СНТ «Этилен», улица Песчаная, участок 271	1040	1040,0		частная	Земли населённых пунктов	Для ведения садоводства			загрязнение	0,0	75,7	756,6	1008,8	1040,0	1040,0	
Ангарский		38:26:041104:528	жилой дом	-	домохозяйство	Иркутская область, город Ангарск, Первый промышленный массив, квартал 2 и 3, СНТ «Этилен», улица Песчаная, участок 271	25,6	25,6		-	Земли населённых пунктов	-	жилой жилой дом		загрязнение	0,0	0,0	25,6	25,6	25,6	25,6	
Ангарский		38:26:041104:528	сооружение	-	домохозяйство	Иркутская область, город Ангарск, Первый промышленный массив, квартал 2 и 3, СНТ «Этилен», улица Песчаная, участок 271	26	26,0		-	Земли населённых пунктов	-	сооружение		загрязнение	0,0	26,0	26,0	26,0	26,0	26,0	
Ангарский	38:26:041104:502	38:26:041104:502	земельный участок	учтенный	домохозяйство	Иркутская область, город Ангарск, Первый промышленный массив, квартал 2 и 3, СНТ «Этилен», улица Лесная, участок 275	796	796,0		-	Земли населённых пунктов	Для ведения садоводства			загрязнение	546,1	780,1	796,0	796,0	796,0	796,0	
Ангарский		38:26:041104:502	жилой дом	-	домохозяйство	Иркутская область, город Ангарск, Первый промышленный массив, квартал 2 и 3, СНТ «Этилен», улица Лесная, участок 275	37,4	37,4		-	Земли населённых пунктов	-	жилой жилой дом		загрязнение	37,4	37,4	37,4	37,4	37,4	37,4	
Ангарский		38:26:041104:502	сооружение	-	домохозяйство	Иркутская область, город Ангарск, Первый промышленный массив, квартал 2 и 3, СНТ «Этилен», улица Лесная, участок 275	48,75	48,8		-	Земли населённых пунктов	-	сооружение		загрязнение	48,8	48,8	48,8	48,8	48,8	48,8	
Ангарский	38:26:041104:504	38:26:041104:504	земельный участок	учтенный	домохозяйство	Иркутская область, город Ангарск, Первый промышленный массив, квартал 2 и 3, СНТ «Этилен», улица Лесная, участок 277	1277	1277,0		-	Земли населённых пунктов	Для ведения садоводства			загрязнение	448,2	689,6	919,4	1149,3	1277,0	1277,0	
Ангарский		38:26:041104:504	жилой дом	-	домохозяйство	Иркутская область, город Ангарск, Первый промышленный массив, квартал 2 и 3, СНТ «Этилен», улица Лесная, участок 277	49,5	49,5		-	Земли населённых пунктов	-	жилой жилой дом		загрязнение	49,5	49,5	49,5	49,5	49,5	49,5	
Ангарский		38:26:041104:504	сооружение	-	домохозяйство	Иркутская область, город Ангарск, Первый промышленный массив, квартал 2 и 3, СНТ «Этилен», улица Лесная, участок 277	46,75	46,8		-	Земли населённых пунктов	-	сооружение		загрязнение	46,8	46,8	46,8	46,8	46,8	46,8	
Ангарский	38:26:041104:960	38:26:041104:960	земельный участок	учтенный	домохозяйство	Российская Федерация, Иркутская область, город Ангарск, Первый промышленный массив, квартал 2 и 3, СНТ «Этилен», улица Лесная	947	947,0		частная	Земли населённых пунктов	Для ведения садоводства			загрязнение	265,2	757,6	947,0	947,0	947,0	947,0	
Ангарский	38:26:041104:741	38:26:041104:960	жилой дом	учтенный	домохозяйство	Российская Федерация, Иркутская область, г. Ангарск, Первый промышленный массив, квартал 2 и 3, СНТ «Этилен», ул.Лесная, д.278	39,3	39,3		частная	Земли населённых пунктов	-	жилой жилой дом	1, деревянные	загрязнение	39,3	39,3	39,3	39,3	39,3	39,3	

Район	Кадастровый номер объекта	Кадастровый номер земельного участка, на котором расположен объект	Тип (вид) объекта	Вид деятельности	Адрес	Площадь объекта, кв.м	Площадь застройки, кв.м	Длина в зоне застройки (для линейных объектов), м	Форма собственности	Категория земель	Разрешенный вид использования	Наименование ОКСа	Характеристика ОКСа (этажность, материал, количество)	Вид негативного воздействия	4000	4400	4800	5200	5600	6000	примечание
Ангарский		38:26:041104:960	сооружение	-	домохозяйство	Российская Федерация, Иркутская область, г. Ангарск, Первый промышленный массив, квартал 2 и 3, СНТ "Этилен", ул. Лесная, д.278	24	24,0	-	Земли населенных пунктов	-	сооружение		заполнение	24,0	24,0	24,0	24,0	24,0	24,0	
Ангарский	38:26:041104:943	38:26:041104:943	земельный участок	учтенный	домохозяйство	Иркутская область, город Ангарск, Первый промышленный массив, квартал 2 и 3, СНТ "Этилен", улица Лесная	1481	1481,0	частная	Земли населенных пунктов	Для ведения садоводства			заполнение	562,8	1407,0	1481,0	1481,0	1481,0	1481,0	
Ангарский		38:26:041104:943	жилой дом	-	домохозяйство	Иркутская область, город Ангарск, Первый промышленный массив, квартал 2 и 3, СНТ "Этилен", улица Лесная	45,5	45,5	-	Земли населенных пунктов	-	жилой жилой дом		заполнение	45,5	45,5	45,5	45,5	45,5	45,5	
Ангарский		38:26:041104:943	сооружение	-	домохозяйство	Иркутская область, город Ангарск, Первый промышленный массив, квартал 2 и 3, СНТ "Этилен", улица Лесная	91,5	91,5	-	Земли населенных пунктов	-	сооружение		заполнение	0,0	91,5	91,5	91,5	91,5	91,5	2шт
Ангарский	38:26:041104:944	38:26:041104:944	земельный участок	учтенный	домохозяйство	Иркутская область, город Ангарск, Первый промышленный массив, квартал 2 и 3, СНТ "Этилен", улица Лесная	519	519,0	частная	Земли населенных пунктов	Для ведения садоводства			заполнение	103,8	415,2	519,0	519,0	519,0	519,0	
Ангарский	38:26:041104:681	38:26:041104:681	земельный участок	учтенный	домохозяйство	Иркутская область, город Ангарск, Первый промышленный массив, квартал 2 и 3, СНТ "Этилен", улица Лесная, участок 280	539	539,0	частная	Земли населенных пунктов	Для ведения садоводства			заполнение	539,0	539,0	539,0	539,0	539,0	539,0	
Ангарский		38:26:041104:681	жилой дом	-	домохозяйство	Иркутская область, город Ангарск, Первый промышленный массив, квартал 2 и 3, СНТ "Этилен", улица Лесная, участок 280	52	52,0	-	Земли населенных пунктов	-	жилой жилой дом		заполнение	52,0	52,0	52,0	52,0	52,0	52,0	
Ангарский	38:26:041104:968	38:26:041104:968	земельный участок	учтенный	домохозяйство	Российская Федерация, Иркутская область, Ангарский городской округ, город Ангарск, Первый промышленный массив, квартал 2 и 3, СНТ "Этилен", участок 282	535	535,0	-	Земли населенных пунктов	Для ведения садоводства			заполнение	535,0	535,0	535,0	535,0	535,0	535,0	
Ангарский		38:26:041104:968	сооружение	-	домохозяйство	Российская Федерация, Иркутская область, Ангарский городской округ, город Ангарск, Первый промышленный массив, квартал 2 и 3, СНТ "Этилен", участок 282	30	30,0	-	Земли населенных пунктов	-	сооружение		заполнение	30,0	30,0	30,0	30,0	30,0	30,0	
Ангарский	38:26:041104:649	38:26:041104:649	земельный участок	учтенный	домохозяйство	Иркутская область, г. Ангарск, Первый промышленный массив, квартал 2 и 3, СНТ "Этилен", улица Лесная, участок 292б	1107	1107,0	-	Земли населенных пунктов	Для ведения садоводства			заполнение	1107,0	1107,0	1107,0	1107,0	1107,0	1107,0	
Ангарский	38:26:041104:946	38:26:041104:946	земельный участок	учтенный	лес	Российская Федерация, Иркутская область, Ангарский городской округ, город Ангарск, лесостроительный квартал 1.	43338	6500,7	собственность публично-правовых образований	Земли населенных пунктов	городские леса			заполнение	0,0	204,8	585,1	1300,1	3250,4	6500,7	
Ангарский	38:26:000000:5989	38:26:000000:5989	земельный участок	учтенный	лес	Российская Федерация, Иркутская область, Ангарский городской округ, город Ангарск, лесостроительный квартал 24, выделы 1-3, 4, 7-10	406853	162741,2	собственность публично-правовых образований	Земли населенных пунктов	городские леса			заполнение	415,0	13833,0	55332,0	110664,0	138330,0	162741,2	
Ангарский	38:16:000049:1155	38:16:000049:1155	земельный участок	учтенный		Иркутская область	258400	255816,0	-	категория не установлена	-			заполнение	176129,3	195699,2	217443,6	226013,4	237908,9	255816,0	
Ангарский	38:26:000000:2058	38:26:000000:2058	земельный участок	учтенный	разведка	Иркутская обл., г. Ангарск, Первый промышленный массив, квартал 1, автодорога 11, в 700 м северо-западнее Ангарского цементного завода, участок 1	23943	23943,0	-	Земли населенных пунктов	для разведки и добычи песчано-гравийных пород на участке недр "Золоотвал-4" месторождоомохохозяйствования "Золоотвал"			заполнение	0,0	0,0	6823,8	22745,9	23943,0	23943,0	
Ангарский	38:26:041103:4210	38:26:041103:4210	земельный участок	учтенный	разведка	Иркутская область, г. Ангарск, Первый промышленный массив, квартал 1, автодорога 11, в 700 м северо-западнее Ангарского цементного завода, участок 2	11160	11160,0	-	Земли населенных пунктов	для разведки и добычи песчано-гравийных пород на участке недр "Золоотвал-4" месторождоомохохозяйствования "Золоотвал"			заполнение	0,0	0,0	0,0	0,0	3906,0	11160,0	
Ангарский	38:26:041103:4356	38:26:041103:4356	земельный участок	учтенный	разведка	Российская Федерация, Иркутская область, Ангарский городской округ, город Ангарск, Первый промышленный массив, квартал 1, участок 2	30000	22500,0	-	Земли населенных пунктов	для разведки и добычи песчано-гравийных пород на участке недр "Золоотвал-4" месторождоомохохозяйствования "Золоотвал"			заполнение	0,0	0,0	0,0	5906,3	16875,0	22500,0	
Ангарский	38:26:041103:4379	38:26:041103:4379	земельный участок	учтенный	лес	Российская Федерация, Иркутская область, Ангарский городской округ, город Ангарск, лесостроительный квартал 24, выделы 5, 6	134758	63336,3	собственность публично-правовых образований	Земли населенных пунктов	городские леса			заполнение	0,0	0,0	0,0	28881,3	60169,4	63336,3	
Ангарский	38:26:041103:4541	38:26:041103:4541	земельный участок	учтенный	промышленность	находящийся с/домохозяйствено по адресу: Российская Федерация, Иркутская область, Ангарский городской округ, северо-западнее Ангарского цементно-горного комбината	242341	7270,2	собственность публично-правовых образований	Земли населенных пунктов	для размещения промышленных объектов			заполнение	0,0	0,0	0,0	0,0	0,0	7270,2	
Ангарский	38:26:000000:7038	38:26:000000:7038	земельный участок	учтенный	промышленность	находящийся с/домохозяйствено по адресу: Российская Федерация, Иркутская область, Ангарский городской округ, северо-западнее Ангарского цементно-горного комбината	81931	4915,9	собственность публично-правовых образований	Земли населенных пунктов	для размещения промышленных объектов			заполнение	0,0	0,0	0,0	0,0	0,0	4915,9	
Ангарский	38:16:000049:704	38:16:000049:704	земельный участок	учтенный		Иркутская область	64100	64100,0	-	категория не установлена	-			заполнение	53395,3	62818,0	64100,0	64100,0	64100,0	64100,0	
Ангарский	38:16:000049:572	38:16:000049:572	земельный участок	учтенный		Иркутская область	748000	710600,0	-	категория не установлена	-			заполнение	396291,0	440323,3	489248,1	543609,0	604010,0	710600,0	

Приложение 2.3.5/3.2 Нижний бьеф, Реестр объектов Усольского района

























































Приложение 2.3.5/3.3 Нижний бьеф, Реестр объектов Иркутского района







Район	Административный номер Бюджет	Каждому номеру земельного участка соответствует один вид	Тип (ИМЖ) Объекта	Вид деятельности	Адрес	Площадь участка, кв.м.	Площадь помещений, кв.м.	Длина в зоне застройки (для линейных объектов), м	Формы собственности	Категория земель	Разрешенный вид использования	Земельный налог, руб.	Характеристики объектов (площадь, категория, назначение)	Вид назначения	6000	4000	8000	10000	14000	16000
Притурский	18.06.11102.1214	18.06.11102.1214	земельный участок	земельный	Притурский обл., Притурский р-он, муницип. д. Усть-Ильда, н.п.с. Баспановский, в/поселк. р. Актар	3700	3700		-	земли населенных пунктов	для ведения личного подсобного хозяйства	земельный		земельный	3700	3700	3700	3700	3700	3700
Притурский	18.06.11102.1240	18.06.11102.1240	земельный участок	земельный	Притурский обл., Притурский р-он, муницип. д. Усть-Ильда, н.п.с. Баспановский, в/поселк. р. Актар	3700	3700		-	земли населенных пунктов	для ведения личного подсобного хозяйства	земельный		земельный	3700	3700	3700	3700	3700	3700
Притурский	18.06.11102.1246	18.06.11102.1246	земельный участок	земельный	Притурский обл., Притурский р-он, муницип. д. Усть-Ильда, н.п.с. Баспановский, в/поселк. р. Актар	3700	3700		-	земли населенных пунктов	для ведения личного подсобного хозяйства	земельный		земельный	3700	3700	3700	3700	3700	3700
Притурский	18.06.11102.2480	18.06.11102.2480	земельный участок	земельный	Российская Федерация, Притурский район	18500	18500		частная	земли населенных пунктов	для ведения личного подсобного хозяйства	земельный		земельный	18500	18500	18500	18500	18500	18500
Притурский	18.06.11102.1218	18.06.11102.1218	земельный участок	земельный	Притурский обл., Притурский р-он, муницип. д. Усть-Ильда, н.п.с. Баспановский, в/поселк. р. Актар	3702	3702		частная	земли населенных пунктов	для ведения личного подсобного хозяйства	земельный		земельный	3702	3702	3702	3702	3702	3702
Притурский	18.06.11102.1219	18.06.11102.1219	земельный участок	земельный	Притурский обл., Притурский р-он, муницип. д. Усть-Ильда, н.п.с. Баспановский, в/поселк. р. Актар	3700	3700		-	земли населенных пунктов	для ведения личного подсобного хозяйства	земельный		земельный	3700	3700	3700	3700	3700	3700
Притурский	18.06.11102.1213	18.06.11102.1213	земельный участок	земельный	Притурский обл., Притурский р-он, муницип. д. Усть-Ильда, н.п.с. Баспановский, в/поселк. р. Актар	15200	15200		частная	земли населенных пунктов	для ведения личного подсобного хозяйства	земельный		земельный	15200	15200	15200	15200	15200	15200
Притурский	18.06.11102.1200	18.06.11102.1200	земельный участок	земельный	Притурский обл., Притурский р-он, муницип. д. Усть-Ильда, н.п.с. Баспановский, в/поселк. р. Актар	15301	15301		-	земли населенных пунктов	для ведения личного подсобного хозяйства	земельный		земельный	15301	15301	15301	15301	15301	15301
Притурский	18.06.11102.1216	18.06.11102.1216	земельный участок	земельный	Притурский обл., Притурский р-он, муницип. д. Усть-Ильда, н.п.с. Баспановский, в/поселк. р. Актар	15304	15304		частная	земли населенных пунктов	для ведения личного подсобного хозяйства	земельный		земельный	15304	15304	15304	15304	15304	15304
Притурский	18.06.11102.1216	18.06.11102.1216	земельный участок	земельный	Притурский обл., Притурский р-он, муницип. д. Усть-Ильда, н.п.с. Баспановский, в/поселк. р. Актар	15299	15299		частная	земли населенных пунктов	для ведения личного подсобного хозяйства	земельный		земельный	15299	15299	15299	15299	15299	15299
Притурский	18.06.11102.1207	18.06.11102.1207	земельный участок	земельный	Притурский обл., Притурский р-он, муницип. д. Усть-Ильда, н.п.с. Баспановский, в/поселк. р. Актар	15300	15300		частная	земли населенных пунктов	для ведения личного подсобного хозяйства	земельный		земельный	15300	15300	15300	15300	15300	15300
Притурский	18.06.11102.1209	18.06.11102.1209	земельный участок	земельный	Российская Федерация, Притурский район	30510	30510		частная	земли населенных пунктов	для ведения личного подсобного хозяйства	земельный		земельный	30510	30510	30510	30510	30510	30510
Притурский	18.06.11102.1216	18.06.11102.1216	земельный участок	земельный	Притурский обл., Притурский район, в/поселк. "Лесовозможный"	94900	94900		-	земли населенных пунктов	для ведения личного подсобного хозяйства	земельный		земельный	94900	94900	94900	94900	94900	94900
Притурский	18.06.11102.1167	18.06.11102.1167	земельный участок	земельный	Притурский обл., Притурский район, остров "Лесовозможный"	94900	94900		-	земли населенных пунктов	для ведения личного подсобного хозяйства	земельный		земельный	94900	94900	94900	94900	94900	94900
Притурский	18.06.11102.1218	18.06.11102.1218	земельный участок	земельный	Притурский обл., Притурский район, ИСЛП "05 лет Октября", в. Барановый	78300	78300		-	земли населенных пунктов	для ведения личного подсобного хозяйства	земельный		земельный	0	78300	78300	78300	78300	78300
Притурский	18.06.11102.1201	18.06.11102.1201	земельный участок	земельный	Притурский обл., Притурский район, ИСЛП "05 лет Октября", в. Барановый	78300	78300		18.06.11102.1201	земли населенных пунктов	для ведения личного подсобного хозяйства	земельный		земельный	1566	78300	78300	78300	78300	78300
Притурский	18.06.11102.1200	18.06.11102.1200	земельный участок	земельный	Притурский обл., Притурский район, ИСЛП "05 лет Октября", в. Барановый	78300	78300		-	земли населенных пунктов	для ведения личного подсобного хозяйства	земельный		земельный	3915	78300	78300	78300	78300	78300
Притурский	18.06.11102.1218	18.06.11102.1218	земельный участок	земельный	Притурский обл., Притурский район, ИСЛП "05 лет Октября", в. Барановый	78300	78300		-	земли населенных пунктов	для ведения личного подсобного хозяйства	земельный		земельный	2149	78300	78300	78300	78300	78300
Притурский	18.06.11102.1200	18.06.11102.1200	земельный участок	земельный	Притурский обл., Притурский район, ИСЛП "05 лет Октября", в. Барановый	78300	78300		-	земли населенных пунктов	для ведения личного подсобного хозяйства	земельный		земельный	6913	78300	78300	78300	78300	78300
Притурский	18.06.11102.1207	18.06.11102.1207	земельный участок	земельный	Притурский обл., Притурский район, остров "Лесовозможный"	94900	94900		-	земли населенных пунктов	для ведения личного подсобного хозяйства	земельный		земельный	2330	94900	94900	94900	94900	94900
Притурский	18.06.11102.1409	18.06.11102.1409	земельный участок	земельный	Притурский обл., Притурский район, в/поселк. "Лесовозможный"	94900	94900		-	земли населенных пунктов	для ведения личного подсобного хозяйства	земельный		земельный	80855	94900	94900	94900	94900	94900
Притурский	18.06.00000.2421.7	18.06.00000.2421.7	земельный участок	земельный	над. дачно-индивидуальной застройки	7201	6212		-	объекты недвижимости	для размещения объектов (включая дачный сектор, автомобильные дороги)	земельный		земельный	3897	6330	4504	5594	5627	6212
Притурский	18.06.111418.8003	18.06.111418.8003	земельный участок	земельный	Притурский обл., Притурский район, д. Актар, ул. Набережная, 5.6	1270	56		частная	земли населенных пунктов	для размещения жилого дома	земельный		земельный	56	56	56	56	56	56
Притурский	18.06.111418.8003	18.06.111418.8003	жилой дом	земельный	Притурский обл., Притурский район, д. Актар, ул. Набережная, 5.6	56	24		-	земли населенных пунктов		земельный		жилой дом	71,2	71,2	71,2	71,2	71,2	71,2
Притурский	18.06.111418.8003	18.06.111418.8003	сооружение	земельный	Притурский обл., Притурский район, д. Актар, ул. Набережная, 5.6	71,2	24		-	земли населенных пунктов		земельный		сооружение	71,2	71,2	71,2	71,2	71,2	71,2
Притурский	18.06.111418.8440	18.06.111418.8440	земельный участок	земельный	Притурский обл., Притурский район, д. Актар, ул. Набережная, 5	740	740		частная	земли населенных пунктов	для размещения жилого дома	земельный		земельный	740	740	740	740	740	740
Притурский	18.06.111418.8440	18.06.111418.8440	жилой дом	земельный	Притурский обл., Притурский район, д. Актар, ул. Набережная, 5	40	40		-	земли населенных пунктов		земельный		жилой дом	60	40	40	40	40	40
Притурский	18.06.102020.21	18.06.102020.21	земельный участок	земельный	Притурский обл., в. Барановый, д. Актар, ул. Березовая, 3	1011	1011		частная	земли населенных пунктов	для размещения объектов (включая дачный сектор, автомобильные дороги)	земельный		земельный	1011	1011	1011	1011	1011	1011
Притурский	18.06.102020.21	18.06.102020.21	жилой дом	земельный	Притурский обл., в. Барановый, д. Актар, ул. Березовая, 3	55,25	55		-	земли населенных пунктов		земельный		жилой дом	55,25	55,25	55,25	55,25	55,25	55,25

Район	Административный район	Кадастровый номер земельного участка по кадастровому номеру участка	Тип (ИМД) участка	Вид разрешенного использования	Адрес	Площадь участка, кв. м.	Площадь застройки, кв. м.	Длина в зоне застройки, кв. м.	Формы собственности	Категория земель	Разрешенный вид использования	Назначение или ОПС	Характеристики (СФ, категория земель, вид назначения)	Вид назначения	6000	4000	3000	2000	1000	6000	
Притурский	18.00.11418.0316	18.00.11418.0316	земельный участок	земельный	Притурский район, д. Алар, ул. Набережная, 30	600	600		-	земельный участок	Общественно-коммунальное использование (для нужд населения)		земельный	земельный	600	600	600	600	600	600	
Притурский	18.00.11418.0316	18.00.11418.0316	земельный участок	земельный	Притурский район, д. Алар, ул. Набережная, 1 "Б"	38,5	38		-	земельный участок		земельный	земельный	земельный	38,5	38,5	38,5	38,5	38,5	38,5	
Притурский	18.00.11418.0419	18.00.11418.0419	земельный участок	земельный	Притурский район, д. Алар, ул. Набережная, 20	87,5	88		-	земельный участок		строительный	земельный	земельный	87,5	87,5	87,5	87,5	87,5	87,5	
Притурский	18.00.11418.0419	18.00.11418.0419	земельный участок	земельный	Притурский район, д. Алар, ул. Набережная, 20	42	42		-	земельный участок		земельный	земельный	земельный	0	0	42	42	42	42	
Притурский	18.00.11418.0441	18.00.11418.0441	земельный участок	земельный	Притурский район, д. Алар, ул. Набережная, 30 "А"	874	350		-	земельный участок	для размещения объектов недвижимости		земельный	земельный	0	0	34	136	280	300	
Притурский	18.00.11418.0782	18.00.11418.0782	земельный участок	земельный	Притурский район, д. Алар, ул. Набережная, д. 30А	315	315		частичная	земельный участок		земельный	земельный	земельный	0	0	0	315	315	315	
Притурский	18.00.11418.1020	18.00.11418.1020	земельный участок	земельный	д. Притурский, Аларский район, ул. Завская, 15	1200	440		-	земельный участок	для размещения объектов недвижимости		земельный	земельный	0	0	41	160	312	440	
Притурский	18.00.11418.1020	18.00.11418.1020	земельный участок	земельный	д. Притурский, Аларский район, ул. Завская, 15	57	57		-	земельный участок		земельный	земельный	земельный	0	0	0	0	0	57	
Притурский	18.00.11418.1005	18.00.11418.1005	земельный участок	земельный	д. Притурский, Аларский район, ул. Завская, 15	1100	280		частичная	земельный участок	под размещение объектов недвижимости		земельный	земельный	земельный	21	27	87	134	224	280
Притурский	18.00.11418.1005	18.00.11418.1005	земельный участок	земельный	д. Притурский, Аларский район, ул. Завская, 15	71,25	71		-	земельный участок		земельный	земельный	земельный	0	0	0	0	71,25	71,25	
Притурский	18.00.110401.441	18.00.110401.441	земельный участок	земельный	Притурский район, пос. Парфеново, ул. Завская, 7	1200	101		частичная	земельный участок	для размещения объектов недвижимости		земельный	земельный	земельный	184	230	287	383	420	501
Притурский	18.00.110401.441	18.00.110401.441	земельный участок	земельный	Притурский район, пос. Парфеново, ул. Завская, 7	58,5	58		-	земельный участок		земельный	земельный	земельный	58,5	58,5	58,5	58,5	58,5	58,5	
Притурский	18.00.110401.441	18.00.110401.441	строительство	земельный	Притурский район, пос. Парфеново, ул. Завская, 7	64	64		-	земельный участок		строительный	земельный	земельный	0	0	64	64	64	64	
Притурский	18.00.11418.1150	18.00.11418.1150	земельный участок	земельный	Притурский район, пос. Парфеново, ул. Завская, д. 5	1430	388		частичная	земельный участок	для размещения объектов недвижимости		земельный	земельный	105	131	174	213	291	388	
Притурский	18.00.11418.1150	18.00.11418.1150	строительство	земельный	Притурский район, пос. Парфеново, ул. Завская, д. 5	68,25	68		-	земельный участок		строительный	земельный	земельный	0	0	68,25	68,25	68,25	68,25	
Притурский	18.00.11418.917	18.00.11418.917	земельный участок	земельный	Притурский район, д. Алар, ул. Набережная, 0 а	534	534		-	земельный участок	земельный	земельный	земельный	земельный	327	384	481	534	534	534	
Притурский	18.00.11418.091	18.00.11418.091	земельный участок	земельный	Притурский район	148,84	149		-	земельный участок	земельный	земельный	земельный	земельный	20	50	71	90	110	149	
Притурский	18.00.11418.1002	18.00.11418.1002	земельный участок	земельный	Притурский район	304	238		частичная	земельный участок	для размещения объектов недвижимости		земельный	земельный	земельный	37	87	109	140	181	238
Притурский	18.00.11418.1001	18.00.11418.1001	земельный участок	земельный	Притурский район	650	553		частичная	земельный участок	для размещения объектов недвижимости		земельный	земельный	земельный	96	175	318	374	480	553
Притурский	18.00.11418.1001	18.00.11418.1001	строительство	земельный	Притурский район	208	208		-	земельный участок		строительный	земельный	земельный	208	208	208	208	208	208	
Притурский	18.00.11418.0224	18.00.11418.0224	земельный участок	земельный	Притурский район, д. Алар, ул. Набережная, 1 "А"	1040	1040		-	земельный участок	для размещения объектов недвижимости		земельный	земельный	земельный	761	838	980	976	1020	1040
Притурский	18.00.11418.0224	18.00.11418.0224	земельный участок	земельный	Притурский район, д. Алар, ул. Набережная, 14	107	107		частичная	земельный участок		земельный	земельный	земельный	107	107	107	107	107	107	
Притурский	18.00.11418.0224	18.00.11418.0224	земельный участок	земельный	Притурский район, д. Алар, ул. Набережная, 14	45,50	46		-	земельный участок		земельный	земельный	земельный	45,50	45,50	45,50	45,50	45,50	45,50	
Притурский	18.00.11418.0224	18.00.11418.0224	строительство	земельный	Притурский район, д. Алар, ул. Набережная, 14	70	70		-	земельный участок		строительный	земельный	земельный	70	70	70	70	70	70	
Притурский	18.00.11418.0224	18.00.11418.0224	строительство	земельный	Притурский район, д. Алар, ул. Набережная, 14	48,4	48		-	земельный участок		строительный	земельный	земельный	48,4	48,4	48,4	48,4	48,4	48,4	
Притурский	18.00.11418.116	18.00.11418.116	земельный участок	земельный	Притурский район, д. Алар, ул. Набережная, 3	611	611		-	земельный участок	для размещения объектов недвижимости		земельный	земельный	земельный	374	380	389	411	611	611
Притурский	18.00.11418.116	18.00.11418.116	земельный участок	земельный	Притурский район, д. Алар, ул. Набережная, 3	64	64		-	земельный участок		земельный	земельный	земельный	64	64	64	64	64	64	
Притурский	18.00.11418.914	18.00.11418.914	земельный участок	земельный	Притурский район, д. Алар, ул. Набережная, 7	748	748		частичная	земельный участок	для размещения объектов недвижимости		земельный	земельный	земельный	748	748	748	748	748	748
Притурский	18.00.11418.0219	18.00.11418.0219	земельный участок	земельный	Притурский район, д. Алар, ул. Набережная, д. 15	18,4	19		-	земельный участок		земельный	земельный	земельный	18,4	18,4	18,4	18,4	18,4	18,4	
Притурский	18.00.11418.0219	18.00.11418.0219	строительство	земельный	Притурский район, д. Алар, ул. Набережная, д. 15	49,5	50		-	земельный участок		строительный	земельный	земельный	49,5	49,5	49,5	49,5	49,5	49,5	
Притурский	18.00.11418.0219	18.00.11418.0219	строительство	земельный	Притурский район, д. Алар, ул. Набережная, д. 15	40,7	41		-	земельный участок		строительный	земельный	земельный	40,7	40,7	40,7	40,7	40,7	40,7	
Притурский	18.00.110201.77	18.00.110201.77	земельный участок	земельный	Притурский район, д. Алар, ул. Набережная, 5	640	640		-	земельный участок	для размещения объектов недвижимости		земельный	земельный	земельный	392	389	387	430	640	640
Притурский	18.00.110201.77	18.00.110201.77	земельный участок	земельный	Притурский район, д. Алар, ул. Набережная, 5	88	88		-	земельный участок		земельный	земельный	земельный	88	88	88	88	88	88	
Притурский	18.00.11418.0226	18.00.11418.0226	земельный участок	земельный	Притурский район, д. Алар, ул. Набережная, д. 11	48,4	48		частичная	земельный участок		земельный	земельный	земельный	48,4	48,4	48,4	48,4	48,4	48,4	
Притурский	18.00.11418.117	18.00.11418.117	земельный участок	земельный	Притурский район, д. Алар, ул. Набережная, 12	1244	12		-	земельный участок	для размещения объектов недвижимости		земельный	земельный	0	0	0	0	0	12	
Притурский	18.00.11418.119	18.00.11418.119	земельный участок	земельный	Притурский район, д. Алар, ул. Набережная, 19	770	83		-	земельный участок	для размещения объектов недвижимости		земельный	земельный	0	0	0	0	0	83	
Притурский	18.00.11418.119	18.00.11418.119	земельный участок	земельный	Притурский район, д. Алар, ул. Набережная, 19	70,55	71		-	земельный участок		земельный	земельный	земельный	0	0	0	0	0	70,55	

Район	Административный номер объекта	Кадастровый номер земельного участка по кадастровому номеру объекта	Тип (ИМЖ) участка	Вид разрешенного использования	Адрес	Площадь участка, кв. м.	Площадь помещений, кв. м.	Длина в границах земельного участка, м	Формы собственности	Категория земель	Разрешенный вид использования	Земельный налог, руб.	Характеристики объектов недвижимости (категория, вид, назначение)	Вид назначения	6000	4000	3000	2000	1000	0000	
Иркутский	18.06.11418.0294	18.06.11418.0294	земельный участок	участковый	Иркутская область, Иркутский район, д. Ангары, ул. Набережная	420	11	-	гос. собственность	земли населенных пунктов	для размещения объектов размещения туристов (туристический объект)	земельный налог	земельный участок	земельный	0	0	0	0	0	0	11
Иркутский	18.06.11418.0294	18.06.11418.0294	земельный участок	участковый	Иркутская область, Иркутский р.и. д. Ангары, микр. Заводской, ул. 126	763	18	-	частная	земли населенных пунктов	для размещения объектов размещения туристов (туристический объект)	земельный налог	земельный участок	земельный	0	0	0	0	0	0	18
Иркутский	18.06.11418.0244	18.06.11418.0244	земельный участок	участковый	Иркутская область, Иркутский район, д. Ангары, ул. Набережная, 21 "Б"	764	39	-	-	земли населенных пунктов	для размещения объектов размещения туристов (туристический объект)	земельный налог	земельный участок	земельный	0	0	0	0	0	0	39
Иркутский	18.06.11418.0247	18.06.11418.0247	жилой дом	участковый	Иркутская область, р.и. Иркутский, д. Ангары, ул. Набережная, д. 21 Б	92,0	91	-	-	земли населенных пунктов	для размещения объектов размещения туристов (туристический объект)	земельный налог	жилой дом	жилой дом	0	0	0	0	0	92,0	92,0
Иркутский	18.06.11418.0292	18.06.11418.0292	земельный участок	участковый	Иркутская область, Иркутский район, д. Ангары, ул. Набережная, 21 "Б"	2500	125	-	-	земли населенных пунктов	для размещения объектов размещения туристов (туристический объект)	земельный налог	земельный участок	земельный	0	0	0	0	0	0	125
Иркутский	18.06.11418.026	18.06.11418.026	земельный участок	участковый	Иркутская область, Иркутский район, Администрация муниципального образования "Зурумбуй" ул. Набережная Ангары, д. 1	400	400	-	-	земли населенных пунктов	для размещения объектов размещения туристов (туристический объект)	земельный налог	земельный участок	земельный	200	200	380	400	400	400	400
Иркутский	18.06.11418.026	18.06.11418.026	жилой дом	-	Иркутская область, Иркутский район, Администрация муниципального образования "Зурумбуй" ул. Набережная Ангары, д. 1	51	51	-	-	земли населенных пунктов	для размещения объектов размещения туристов (туристический объект)	земельный налог	жилой дом	жилой дом	51	51	51	51	51	51	51
Иркутский	18.06.11418.026	18.06.11418.026	сооружение	-	Иркутская область, Иркутский район, Администрация муниципального образования "Зурумбуй" ул. Набережная Ангары, д. 1	45,5	46	-	-	земли населенных пунктов	для размещения объектов размещения туристов (туристический объект)	земельный налог	сооружение	сооружение	45,5	45,5	45,5	45,5	45,5	45,5	45,5
Иркутский	18.06.11418.025	18.06.11418.025	земельный участок	участковый	Иркутская область, Иркутский район, Администрация муниципального образования "Зурумбуй" ул. Набережная Ангары, дом 10	400	400	-	-	земли населенных пунктов	для размещения объектов размещения туристов (туристический объект)	земельный налог	земельный участок	земельный	200	300	340	400	400	400	400
Иркутский	18.06.11418.025	18.06.11418.025	жилой дом	-	Иркутская область, Иркутский район, Администрация муниципального образования "Зурумбуй" ул. Набережная Ангары, дом 10	84	84	-	-	земли населенных пунктов	для размещения объектов размещения туристов (туристический объект)	земельный налог	жилой дом	жилой дом	84	84	84	84	84	84	84
Иркутский	18.06.11418.025	18.06.11418.025	сооружение	-	Иркутская область, Иркутский район, Администрация муниципального образования "Зурумбуй" ул. Набережная Ангары, дом 10	48,75	49	-	-	земли населенных пунктов	для размещения объектов размещения туристов (туристический объект)	земельный налог	сооружение	сооружение	48,75	48,75	48,75	48,75	48,75	48,75	48,75
Иркутский	18.06.11418.024	18.06.11418.024	земельный участок	участковый	Иркутская область, Иркутский район, Администрация муниципального образования "Зурумбуй" ул. Набережная Ангары, д. 1 А	728	728	-	-	земли населенных пунктов	для размещения объектов размещения туристов (туристический объект)	земельный налог	земельный участок	земельный	320	400	610	670	710	728	728
Иркутский	18.06.11418.024	18.06.11418.024	жилой дом	-	Иркутская область, Иркутский район, Администрация муниципального образования "Зурумбуй" ул. Набережная Ангары, д. 1 А	73,5	74	-	-	земли населенных пунктов	для размещения объектов размещения туристов (туристический объект)	земельный налог	жилой дом	жилой дом	73,5	73,5	73,5	73,5	73,5	73,5	73,5
Иркутский	18.06.11418.0200	18.06.11418.0200	земельный участок	участковый	Иркутская область, Иркутский район, Администрация муниципального образования "Зурумбуй" ул. Набережная Ангары, ул. №12	550	123	-	-	земли населенных пунктов	для размещения объектов размещения туристов (туристический объект)	земельный налог	земельный участок	земельный	280	320	400	440	460	510	510
Иркутский	18.06.11418.0200	18.06.11418.0200	жилой дом	-	Иркутская область, Иркутский район, Администрация муниципального образования "Зурумбуй" ул. Набережная Ангары, ул. №12	72	72	-	-	земли населенных пунктов	для размещения объектов размещения туристов (туристический объект)	земельный налог	жилой дом	жилой дом	0	0	0	0	72	72	72
Иркутский	18.06.11418.0187	18.06.11418.0187	земельный участок	участковый	Иркутская область, Иркутский район, Администрация муниципального образования "Зурумбуй" ул. Набережная Ангары, участок №12	1000	911	-	-	земли населенных пунктов	для размещения объектов размещения туристов (туристический объект)	земельный налог	земельный участок	земельный	122	420	534	670	740	911	911
Иркутский	18.06.11418.0187	18.06.11418.0187	жилой дом	-	Иркутская область, Иркутский район, Администрация муниципального образования "Зурумбуй" ул. Набережная Ангары, участок №12	85	85	-	-	земли населенных пунктов	для размещения объектов размещения туристов (туристический объект)	земельный налог	жилой дом	жилой дом	0	0	0	0	0	85	85
Иркутский	18.06.11418.0187	18.06.11418.0187	сооружение	-	Иркутская область, Иркутский район, Администрация муниципального образования "Зурумбуй" ул. Набережная Ангары, участок №12	66,0	67	-	-	земли населенных пунктов	для размещения объектов размещения туристов (туристический объект)	земельный налог	сооружение	сооружение	0	0	66,0	66,0	66,0	66,0	66,0



Район	Административный номер объекта	Кадастровый номер земельного участка по состоянию на 01.01.2014	Тип (код) участка	Субъект РФ	Вид земельности	Адрес	Площадь участка, кв. м.	Площадь участка, кв. м.	Длина в г-де изотопной др-ки линии др-ки, м	Формы собственности	Категория земель	Регистрационный вид использования	Земельный код ОПС	Характеристики ОПС (площадь, категория, назначение)	Вид назначения земельности	6000	4000	3000	2000	1000	0000	
Иркутский	18.00.11418.012	18.00.11418.012	земельный участок	Иркутский	земельный	Иркутская область, Иркутский район, Г-3 (м. Александровское шоссе) кадастровый номер участка "Дружба", ул. Набережная Ангара, № 22	345	57		-	земли населенных пунктов	для садоводства		земельный	земельный	0	0	0	0	0	0	52
Иркутский	18.00.11418.011	18.00.11418.011	земельный участок	Иркутский	земельный	Иркутская область, Иркутский район, кадастровый номер участка "Дружба", ул. Набережная Ангара, 5	510	510		-	земли населенных пунктов	для садоводства		земельный	земельный	375	417	400	510	510	510	510
Иркутский	18.00.11418.011	18.00.11418.011	иной дом	Иркутский	земельный	Иркутская область, Иркутский район, кадастровый номер участка "Дружба", ул. Набережная Ангара, 5	0,4	0,4		-	земли населенных пунктов	иной дом		земельный	земельный	0,4	0,4	0,4	0,4	0,4	0,4	0,4
Иркутский	18.00.11418.014	18.00.11418.014	земельный участок	Иркутский	земельный	Иркутская область, Иркутский район, кадастровый номер участка "Дружба", ул. Набережная Ангара, 7	381	381		-	земли населенных пунктов	для садоводства		земельный	земельный	102	220	281	114	370	381	381
Иркутский	18.00.11418.014	18.00.11418.014	иной дом	Иркутский	земельный	Иркутская область, Иркутский район, кадастровый номер участка "Дружба", ул. Набережная Ангара, 7	30	30		-	земли населенных пунктов	иной дом		земельный	земельный	30	30	30	30	30	30	30
Иркутский	18.00.11418.1170		иной дом	Иркутский	земельный	Республика Бурятия, Иркутский район, кадастровый номер участка СИТ "Дружба", ул. Набережная Ангара, дом 9	0,3	0,3		частная	земли населенных пунктов			земельный	земельный	0	0,3	0,3	0,3	0,3	0,3	0,3
Иркутский	18.00.11418.011	18.00.11418.011	земельный участок	Иркутский	земельный	Иркутская область, Иркутский район, кадастровый номер участка "Дружба", ул. Набережная Ангара, 11	871	8,7		-	земли населенных пунктов	для садоводства		земельный	земельный	272	302	540	010	077	077	077
Иркутский	18.00.11418.011	18.00.11418.011	иной дом	Иркутский	земельный	Иркутская область, Иркутский район, кадастровый номер участка "Дружба", ул. Набережная Ангара, 11	10	10		-	земли населенных пунктов	иной дом		земельный	земельный	10	10	10	10	10	10	10
Иркутский	18.00.11418.011	18.00.11418.011	спортивные	Иркутский	земельный	Иркутская область, Иркутский район, кадастровый номер участка "Дружба", ул. Набережная Ангара, 11	0,4	0,4		-	земли населенных пунктов			земельный	земельный	0,4	0,4	0,4	0,4	0,4	0,4	0,4
Иркутский	18.00.11418.014	18.00.11418.014	земельный участок	Иркутский	земельный	Иркутская область, Иркутский район, кадастровый номер участка "Дружба", ул. Набережная Ангара, 11	300	3,08		-	земли населенных пунктов	для садоводства		земельный	земельный	60	133	177	222	277	277	288
Иркутский	18.00.11418.014	18.00.11418.014	иной дом	Иркутский	земельный	Иркутская область, Иркутский район, кадастровый номер участка "Дружба", ул. Набережная Ангара, 11, м-н 1	38,5	39		-	земли населенных пунктов	иной дом		земельный	земельный	38,5	38,5	38,5	38,5	38,5	38,5	38,5
Иркутский	18.00.11418.013	18.00.11418.013	земельный участок	Иркутский	земельный	Иркутская область, Иркутский район, кадастровый номер участка "Дружба", ул. Набережная Ангара, № 11, 2-й м. Александровского шоссе	410	3,50		-	земли населенных пунктов	для садоводства		земельный	земельный	115	154	205	250	285	285	304
Иркутский	18.00.11418.013	18.00.11418.013	иной дом	Иркутский	земельный	Иркутская область, Иркутский район, кадастровый номер участка "Дружба", ул. Набережная Ангара, № 11, 2-й м. Александровского шоссе	40,17	40		-	земли населенных пунктов	иной дом		земельный	земельный	40,17	40,17	40,17	40,17	40,17	40,17	40,17
Иркутский	18.00.11418.016	18.00.11418.016	земельный участок	Иркутский	земельный	Иркутская обл., Иркутский р-н, кадастровый номер участка "Дружба", ул. Набережная Ангара, участок № 12	320	2,12		-	земли населенных пунктов	для садоводства		земельный	земельный	31	62	95	127	150	150	212
Иркутский	18.00.11418.04761	18.00.11418.016	иной дом	Иркутский	земельный	Иркутская область, Иркутский район, кадастровый номер участка "Дружба", ул. Набережная Ангара, 12	110	110		частная	земли населенных пунктов			земельный	земельный	110	110	110	110	110	110	110
Иркутский	18.00.11418.018	18.00.11418.018	земельный участок	Иркутский	земельный	Иркутская обл., Иркутский район, кадастровый номер участка "Дружба", ул. Набережная Ангара, дом 17	510	345		-	земли населенных пунктов	для садоводства		земельный	земельный	82	94	114	179	224	244	305





Район	Административный номер Фискал	Кадастровый номер земельного участка по общему кадастру	Тип (код) участка	Вид разрешенного использования	Адрес	Площадь участка, кв. м.	Площадь застроенной территории, кв. м.	Длина в зоне застройки (длина фасада), м.	Формы собственности	Категория земель	Разрешенный вид использования	Земельный налог (руб.)	Земельный налог (руб./кв. м.)	6000	4000	3000	2000	1000	5000
Иркутский		18.08.11418.1195	сооружение	-	Иркутская обл., Иркутский р-н, 7-й км. Автомобильного тракта, кадастровый номер участка "Дружба", ул. Набережная Ангара, 15	63,75	64	-	-	земли населенных пунктов	-	сооружения	земельные	63,75	63,75	63,75	63,75	63,75	63,75
Иркутский			сооружение	-	Иркутская обл., Иркутский р-н, 7-й км. Автомобильного тракта, кадастровый номер участка "Дружба", ул. Набережная Ангара, 15	49	49	-	-	земли населенных пунктов	-	сооружения	земельные	49	49	49	49	49	49
Иркутский	18.08.11418.065	18.08.11418.065	земельный участок	участки	Иркутская область, Иркутский район, кадастровый номер участка "Дружба", ул. Набережная Ангара, 17	384	115	18.08.11418.065	-	земли населенных пунктов	для размещения	-	земельные	0	0	0	41	52	115
Иркутский		18.08.11418.065	сооружение	-	Иркутская область, Иркутский район, кадастровый номер участка "Дружба", ул. Набережная Ангара, 17	47,8	48	-	-	земли населенных пунктов	-	сооружения	земельные	0	0	0	47,8	47,8	47,8
Иркутский	18.08.11418.070	18.08.11418.070	земельный участок	участки	Иркутская область, Иркутский район, кадастровый номер участка "Дружба", ул. Набережная Ангара, № 11	531	180	-	-	земли населенных пунктов	для размещения	-	земельные	18	73	88	115	149	180
Иркутский		18.08.11418.070	сооружение	-	Иркутская область, Иркутский район, кадастровый номер участка "Дружба", ул. Набережная Ангара, № 11	54,4	54	-	-	земли населенных пунктов	-	сооружения	земельные	0	54,4	54,4	54,4	54,4	54,4
Иркутский	18.08.11418.075	18.08.11418.075	земельный участок	участки	Иркутская область, Иркутский район, кадастровый номер участка "Дружба", ул. Набережная Ангара, 17	510	85	-	-	земли населенных пунктов	для размещения	-	земельные	18	448	488	522	650	885
Иркутский		18.08.11418.075	земельный участок	участки	Иркутская область, Иркутский район, кадастровый номер участка "Дружба", ул. Набережная Ангара, 17	112,7	113	-	-	земли населенных пунктов	-	земельный фонд	земельные	112,7	112,7	112,7	112,7	112,7	112,7
Иркутский	18.08.11418.1058	18.08.11418.1058	земельный участок	участки	Иркутская область, Иркутский район, кадастровый номер участка "Дружба"	680	108	-	частная	земли населенных пунктов	для размещения	-	земельные	107	478	564	630	655	680
Иркутский		18.08.11418.1058	сооружение	-	Иркутская область, Иркутский район, кадастровый номер участка "Дружба"	49,4	49	-	-	земли населенных пунктов	-	сооружения	земельные	49,4	49,4	49,4	49,4	49,4	49,4
Иркутский		18.08.11418.1058	сооружение	-	Иркутская область, Иркутский район, кадастровый номер участка "Дружба"	42	42	-	-	земли населенных пунктов	-	сооружения	земельные	42	42	42	42	42	42
Иркутский	18.08.11418.104	18.08.11418.104	земельный участок	участки	Иркутская область, Иркутский район, кадастровый номер участка "Дружба", ул. Набережная Ангара, 73	831	831	-	-	земли населенных пунктов	для размещения	-	земельные	130	634	681	725	810	831
Иркутский		18.08.11418.104	земельный участок	участки	Иркутская область, Иркутский район, кадастровый номер участка "Дружба", ул. Набережная Ангара, 73	39,6	40	-	-	земли населенных пунктов	-	земельный фонд	земельные	39,6	39,6	39,6	39,6	39,6	39,6
Иркутский		18.08.11418.104	сооружение	-	Иркутская область, Иркутский район, кадастровый номер участка "Дружба", ул. Набережная Ангара, 73	40,8	41	-	-	земли населенных пунктов	-	сооружения	земельные	0	0	40,8	40,8	40,8	40,8
Иркутский		18.08.11418.104	сооружение	-	Иркутская область, Иркутский район, кадастровый номер участка "Дружба", ул. Набережная Ангара, 73	49,3	50	-	-	земли населенных пунктов	-	сооружения	земельные	49,3	49,3	49,3	49,3	49,3	49,3
Иркутский	18.08.11418.087	18.08.11418.087	земельный участок	участки	Иркутская область, Иркутский район, кадастровый номер участка "Дружба", 77 а	115	115	-	-	земли населенных пунктов	для размещения	-	земельные	115	115	115	115	115	115
Иркутский	18.08.11418.1101	18.08.11418.1101	земельный участок	участки	Российская Федерация, Иркутский район, кадастровый номер участка "Дружба", ул. Набережная Ангара, 75	1342	820	-	частная	земли населенных пунктов	для размещения	-	земельные	104	112	114	124	480	610
Иркутский	18.08.11418.1087	18.08.11418.1101	земельный участок	участки	Иркутская область, Иркутский район, кадастровый номер участка "Дружба", ул. Набережная Ангара, 75	36,1	36	-	частная	земли населенных пунктов	-	земельный фонд	земельные	0	0	0	36,1	36,1	36,1



Работы	Подразделный номер	Кадровый номер	Тип (ИМ) Объекта	Вид деятельности	Адрес	Площадь	Площадь	Длина в зоне	Формы	Категория земель	Разрешительный вид	Исполнение	Характеристики	Вид	6000	4000	8000	1000	1600	6000
	Фонда	инженерно-технической службы				объекта, кв. м.	земельного участка, кв. м.	устройства, м.	объекта				СНС (площадь, категория, назначение)	задания						
Проектный		18.00.11418.1101	сооружение	земельный	Приморский край, Приморский район, административное муниципальное образование "Дружба", ул. Набережная Ангары, д. 75	45	45			земельный участок для размещения объектов		проектный	земельный	земельный	45	45	45	45	45	45
Проектный			сооружение	земельный		56,25	56			земельный участок для размещения объектов		проектный	земельный	земельный	56,25	56,25	56,25	56,25	56,25	56,25
Проектный	18.00.11418.009	18.00.11418.009	земельный участок	земельный	Приморский край, Приморский район, административное муниципальное образование "Дружба", ул. Набережная Ангары, д. 87	201	201		частная	земельный участок для размещения объектов	для размещения		земельный	земельный	191	100	179	187	197	201
Проектный		18.00.11418.009	жилой дом	земельный	Приморский край, Приморский район, административное муниципальное образование "Дружба", ул. Набережная Ангары, д. 87	51,48	51			земельный участок для размещения объектов			земельный	земельный	0	51,48	51,48	51,48	51,48	51,48
Проектный	18.00.11418.007	18.00.11418.007	земельный участок	земельный	Приморский край, Приморский район, административное муниципальное образование "Дружба", ул. Набережная Ангары, д. 85, корп. в территории	481	100		частная	земельный участок для размещения объектов	для размещения		земельный	земельный	191	210	218	231	270	300
Проектный		18.00.11418.007	жилой дом	земельный	Приморский край, Приморский район, административное муниципальное образование "Дружба", ул. Набережная Ангары, д. 85, корп. в территории	56	56			земельный участок для размещения объектов			земельный	земельный	56	56	56	56	56	56
Проектный	18.00.11418.006	18.00.11418.006	земельный участок	земельный	Приморский край, Приморский район, административное муниципальное образование "Дружба", ул. Набережная Ангары, д. 85	847	855			земельный участок для размещения объектов	для размещения		земельный	земельный	807	370	612	637	508	635
Проектный		18.00.11418.006	жилой дом	земельный	Приморский край, Приморский район, административное муниципальное образование "Дружба", ул. Набережная Ангары, д. 85	50,25	50			земельный участок для размещения объектов			земельный	земельный	50,25	50,25	50,25	50,25	50,25	50,25
Проектный	18.00.11418.012	18.00.11418.012	земельный участок	земельный	Приморский край, Приморский район, административное муниципальное образование "Дружба", ул. Набережная Ангары, участок 89	711	123			земельный участок для размещения объектов	для размещения		земельный	земельный	121	134	158	197	247	329
Проектный		18.00.11418.012	жилой дом	земельный	Приморский край, Приморский район, административное муниципальное образование "Дружба", ул. Набережная Ангары, участок 89	47,6	48			земельный участок для размещения объектов			земельный	земельный	0	0	47,6	47,6	47,6	47,6
Проектный		18.00.11418.012	сооружение	земельный	Приморский край, Приморский район, административное муниципальное образование "Дружба", ул. Набережная Ангары, участок 89	48,2	48			земельный участок для размещения объектов		проектный	земельный	земельный	48,2	48,2	48,2	48,2	48,2	48,2
Проектный	18.00.11418.705	18.00.11418.705	земельный участок	земельный	Приморский край, Приморский район, административное муниципальное образование "Дружба", ул. Набережная Ангары, № 81, 7-й км. Александровского тракта	185	185			земельный участок для размещения объектов	для размещения		земельный	земельный	185	185	185	185	185	185
Проектный		18.00.11418.705	жилой дом	земельный	Приморский край, Приморский район, административное муниципальное образование "Дружба", ул. Набережная Ангары, № 81, 7-й км. Александровского тракта	52,5	51			земельный участок для размещения объектов			земельный	земельный	52,5	52,5	52,5	52,5	52,5	52,5
Проектный			жилой дом	земельный	Приморский край, Приморский район, административное муниципальное образование "Дружба", ул. Набережная Ангары, 51	65,45	65			земельный участок для размещения объектов			земельный	земельный	65,45	65,45	65,45	65,45	65,45	65,45
Проектный			сооружение	земельный		62,4	62			земельный участок для размещения объектов		проектный	земельный	земельный	62,4	62,4	62,4	62,4	62,4	62,4
Проектный	18.00.11418.5	18.00.11418.5	земельный участок	земельный	г.н. Приморский с.п. Дружба 01	190	176		частная	земельный участок для размещения объектов	для размещения		земельный	земельный	85	57	71	79	100	176
Проектный	18.00.11418.708	18.00.11418.708	земельный участок	земельный	Приморский край, Приморский район, с.п. Дружба, ул. Набережная Ангары, 97	235	235		частная	земельный участок для размещения объектов			земельный	земельный	235	235	235	235	235	235
Проектный		18.00.11418.708	жилой дом	земельный	Приморский край, Приморский район, с.п. Дружба, ул. Набережная Ангары, 97	46,4	46			земельный участок для размещения объектов			земельный	земельный	46,4	46,4	46,4	46,4	46,4	46,4
Проектный	18.00.11418.105	18.00.11418.105	земельный участок	земельный	г.н. Приморский с.п. Дружба 101	181	181			земельный участок для размещения объектов	для размещения		земельный	земельный	181	181	181	181	181	181
Проектный		18.00.11418.105	жилой дом	земельный	г.н. Приморский с.п. Дружба 101	14,84	15			земельный участок для размещения объектов			земельный	земельный	14,84	14,84	14,84	14,84	14,84	14,84
Проектный			жилой дом	земельный		80,75	81			земельный участок для размещения объектов			земельный	земельный	80,75	80,75	80,75	80,75	80,75	80,75
Проектный			сооружение	земельный		45,81	46			земельный участок для размещения объектов		проектный	земельный	земельный	45,81	45,81	45,81	45,81	45,81	45,81

Район	Подрайонный номер Фискал	Кадастровый номер земельного участка по кадастровому району	Тип (ИМД) Объекта	Вид разрешенного использования	Адрес	Площадь участка, кв.м.	Площадь застройки, кв.м.	Длина в г/м по линиям/фронтам/объектам, м	Формы собственности	Категория земель	Разрешенный вид использования	Назначение по ОПС	Характеристики (С/С, категория земель, назначение)	Вид назначения	6000	4000	3000	2000	1000	0000
Иркутский	18.00.11418.714	18.00.11418.714	земельный участок	участный	Иркутская область, Иркутский район, кадастровое подразделение "Дружба", ул. Набережная Ангара, 121А	633	411	-	Частная	земли населенных пунктов	для садоводства	-	земельный участок	земельный	133	188	250	263	320	411
Иркутский		18.00.11418.714	малый дом	-	Иркутская область, Иркутский район, кадастровое подразделение "Дружба", ул. Набережная Ангара, 121А	69,75	75	-	-	земли населенных пунктов	-	малый дом	земельный	0	0	69,75	69,75	69,75	69,75	
Иркутский	18.00.11418.713	18.00.11418.713	земельный участок	участный	Иркутская область, Иркутский район, кадастровое подразделение "Дружба", ул. Набережная Ангара, 121	413	268	-	Частная	земли населенных пунктов	для садоводства	-	земельный участок	земельный	80	122	183	172	215	288
Иркутский	18.00.11418.717	18.00.11418.717	земельный участок	участный	Иркутская область, Иркутский район, кадастровое подразделение "Дружба", ул. Подпоярская, 107	801	561	-	-	земли населенных пунктов	для садоводства	-	земельный участок	земельный	238	273	303	336	421	561
Иркутский		18.00.11418.717	малый дом	-	Иркутская область, Иркутский район, кадастровое подразделение "Дружба", ул. Подпоярская, 107	97,75	98	-	-	земли населенных пунктов	-	малый дом	земельный	97,75	97,75	97,75	97,75	97,75	97,75	
Иркутский		18.00.11418.717	сооружение	-	Иркутская область, Иркутский район, кадастровое подразделение "Дружба", ул. Подпоярская, 107	35,75	36	-	-	земли населенных пунктов	-	сооружение	земельный	35,75	35,75	35,75	35,75	35,75	35,75	
Иркутский	18.00.11418.711	18.00.11418.711	земельный участок	участный	Иркутская область, Иркутский район, кадастровое подразделение "Дружба", ул. Подпоярская, 111, 7-8 кв. Александровского трамва	563	422	-	-	земли населенных пунктов	для садоводства	-	земельный участок	земельный	180	231	288	287	338	422
Иркутский	18.00.11418.1177	18.00.11418.1177	малый дом	участный	Иркутская Федерация, Иркутская область, Иркутский район, кадастровое подразделение "Дружба", ул. Подпоярская, 111	31,0	32	-	Частная	земли населенных пунктов	-	малый дом	земельный	31,0	31,0	31,0	31,0	31,0	31,0	
Иркутский		18.00.11418.717	малый дом	-	Иркутская область, Иркутский район, кадастровое подразделение "Дружба", ул. Подпоярская, №115	46,8	47	-	-	земли населенных пунктов	-	малый дом	земельный	46,8	46,8	46,8	46,8	46,8	46,8	
Иркутский	18.00.11418.717	18.00.11418.717	земельный участок	участный	Иркутская область, Иркутский район, 7-8 кв. Александровского трамва, кадастровое подразделение "Дружба", ул. Подпоярская, №117	383	268	-	-	земли населенных пунктов	для садоводства	-	земельный участок	земельный	110	138	153	161	201	268
Иркутский		18.00.11418.717	сооружение	-	Иркутская область, Иркутский район, 7-8 кв. Александровского трамва, кадастровое подразделение "Дружба", ул. Подпоярская, №117	63	63	-	Иркутский	земли населенных пунктов	-	сооружение	земельный	63	63	63	63	63	63	
Иркутский	18.00.11418.729	18.00.11418.729	земельный участок	участный	Иркутская область, Иркутский район, ул. Дружба, ул. Подпоярская, 112	333	233	-	Частная	земли населенных пунктов	для садоводства	-	земельный участок	земельный	96	120	133	140	170	233
Иркутский		18.00.11418.729	сооружение	-	Иркутская область, Иркутский район, ул. Дружба, ул. Подпоярская, 112	52	52	-	-	земли населенных пунктов	-	сооружение	земельный	52	52	52	52	52	52	
Иркутский		18.00.11418.717	сооружение	-	Иркутская область, Иркутский район, ул. Дружба, ул. Подпоярская, 120	101,99	101	-	-	земли населенных пунктов	-	сооружение	земельный	101,99	101,99	101,99	101,99	101,99	101,99	
Иркутский	18.00.11418.737	18.00.11418.737	земельный участок	участный	ул. Иркутский Сп. Дружба ул. Подпоярская 120	507	458	-	Частная	земли населенных пунктов	для садоводства	-	земельный участок	земельный	172	401	428	422	435	458
Иркутский	18.00.11418.11840	18.00.11418.717	малый дом	участный	Иркутская Федерация, Иркутская область, Иркутский район, кадастровое подразделение "Дружба", ул. Подпоярская, д. 129	29,5	30	-	Частная	земли населенных пунктов	-	малый дом	земельный	29,5	29,5	29,5	29,5	29,5	29,5	
Иркутский	18.00.11418.2	18.00.11418.2	земельный участок	участный	Иркутская область, Иркутский район, кадастровое подразделение "Дружба", ул. Подпоярская, ул. № 127	388	299	-	-	земли населенных пунктов	для садоводства	-	земельный участок	земельный	99	138	173	203	230	299
Иркутский	18.00.11418.6402	18.00.11418.6402	земельный участок	участный	Иркутская область, Иркутский район, кадастровое подразделение "Дружба", ул. Подпоярская, участок № 111	964	723	-	-	земли населенных пунктов	для садоводства	-	земельный участок	земельный	240	432	454	535	620	723
Иркутский		18.00.11418.6402	сооружение	-	Иркутская область, Иркутский район, кадастровое подразделение "Дружба", ул. Подпоярская, участок № 111	44,2	44	-	Иркутский	земли населенных пунктов	-	сооружение	земельный	44,2	44,2	44,2	44,2	44,2	44,2	

Район	Административный округ	Кадастровый номер земельного участка в Едином государственном реестре недвижимости	Тип (код) участка	Вид участка	Вид назначения	Адрес	Площадь участка, кв. м.	Площадь застройки, кв. м.	Длина в границах участка (длина стороны участка), м	Форм собственности	Категория земель	Регистрационный вид собственности	Назначение по ОПС	Характеристики объектов недвижимости (категория, назначение)	Вид назначения	6000	4000	3000	2000	1000	0000
Иркутский	ИР.00.11418.741	ИР.00.11418.741	земельный участок	участок	земельный	Иркутская область, Иркутский район, администрация муниципального образования "Зурумбуй", ул. Подарейкина, 121 А	417	252	-	-	земли населенных пунктов	для государственных нужд	земельный	земельный	земельный	150	200	215	231	248	292
Иркутский		ИР.00.11418.741	сооружение	-	земельный		30	30	-	-	земли населенных пунктов		сооружение	земельный	30	30	30	30	30	30	30
Иркутский			сооружение	-	земельный		29,12	29	-	-	земли населенных пунктов		сооружение	земельный	29,12	29,12	29,12	29,12	29,12	29,12	29,12
Иркутский	ИР.00.11418.743	ИР.00.11418.743	земельный участок	участок	земельный	Иркутская область, Иркутский район, администрация муниципального образования "Зурумбуй", ул. Подарейкина, 135	439	263	-	частная	земли населенных пунктов	для государственных нужд	земельный	земельный	земельный	126	182	190	200	211	283
Иркутский	ИР.00.11418.11000	ИР.00.11418.743	жилой дом	участок	земельный	Иркутская Федерация, Иркутский район, Иркутский район, администрация муниципального образования "Зурумбуй", ул. Подарейкина, 135	93,3	93	-	частная	земли населенных пунктов		жилой дом 2, 6-этажный	земельный	93,3	93,3	93,3	93,3	93,3	93,3	93,3
Иркутский	ИР.00.11418.744	ИР.00.11418.744	земельный участок	участок	земельный	Иркутская область, Иркутский район, администрация муниципального образования "Зурумбуй", ул. Подарейкина, 137	423	219	-	частная	земли населенных пунктов	для государственных нужд	земельный	земельный	земельный	140	216	227	251	251	319
Иркутский	ИР.00.11418.11052	ИР.00.11418.744	жилой дом	участок	земельный	Иркутская Федерация, Иркутский район, Иркутский район, администрация муниципального образования "Зурумбуй", ул. Подарейкина, 137	49,3	50	-	частная	земли населенных пунктов		жилой дом 1, 2-этажный	земельный	0	49,3	49,3	49,3	49,3	49,3	49,3
Иркутский	ИР.00.11418.746	ИР.00.11418.746	земельный участок	участок	земельный	Иркутская область, Иркутский район, администрация муниципального образования "Зурумбуй", ул. Подарейкина, 139	704	493	-	-	земли населенных пунктов	для государственных нужд	земельный	земельный	земельный	303	287	319	355	394	493
Иркутский		ИР.00.11418.746	жилой дом	-	земельный		30,25	30	-	-	земли населенных пунктов		жилой дом	земельный	30,25	30,25	30,25	30,25	30,25	30,25	30,25
Иркутский	ИР.00.11418.750	ИР.00.11418.750	земельный участок	участок	земельный	Иркутская область, Иркутский район, администрация муниципального образования "Зурумбуй", ул. Подарейкина, ул. 143	650	459	-	-	земли населенных пунктов	для государственных нужд	земельный	земельный	земельный	80	177	236	315	321	459
Иркутский		ИР.00.11418.750	жилой дом	-	земельный		45	45	-	-	земли населенных пунктов		жилой дом	земельный	0	45	45	45	45	45	45
Иркутский	ИР.00.11418.752	ИР.00.11418.752	земельный участок	участок	земельный	Иркутская область, Иркутский район, администрация муниципального образования "Зурумбуй", ул. Подарейкина, 145	710	391	-	частная	земли населенных пунктов	для государственных нужд	земельный	земельный	земельный	96	161	201	251	254	391
Иркутский	ИР.00.11418.11736	ИР.00.11418.752	жилой дом	участок	земельный	Иркутская область, Иркутский район, администрация муниципального образования "Зурумбуй", ул. Подарейкина, 145	85,1	85	-	частная	земли населенных пунктов		жилой дом 2, 4-этажный	земельный	85,1	85,1	85,1	85,1	85,1	85,1	85,1
Иркутский	ИР.00.11418.754	ИР.00.11418.754	земельный участок	участок	земельный	Иркутская область, Иркутский район, администрация муниципального образования "Зурумбуй", ул. Подарейкина, 147	628	376	-	частная	земли населенных пунктов	для государственных нужд	земельный	земельный	земельный	129	184	217	255	263	376
Иркутский	ИР.00.11418.756	ИР.00.11418.756	земельный участок	участок	земельный	Иркутская область, Иркутский район, администрация муниципального образования "Зурумбуй", ул. Подарейкина, 149	479	216	-	частная	земли населенных пунктов	для государственных нужд	земельный	земельный	земельный	0	98	115	138	151	216
Иркутский		ИР.00.11418.756	жилой дом	-	земельный		42,25	85	-	-	земли населенных пунктов		жилой дом	земельный	0	0	85,1	85,1	85,1	85,1	85,1
Иркутский	ИР.00.11418.758	ИР.00.11418.758	земельный участок	участок	земельный	Иркутская область, Иркутский район, администрация муниципального образования "Зурумбуй", ул. Подарейкина, ул. № 151	650	223	-	частная	земли населенных пунктов	для государственных нужд	земельный	земельный	земельный	0	133	157	184	200	293
Иркутский		ИР.00.11418.758	жилой дом	-	земельный		61,75	85	-	-	земли населенных пунктов		жилой дом	земельный	0	85,1	85,1	85,1	85,1	85,1	85,1
Иркутский	ИР.00.11418.759	ИР.00.11418.759	земельный участок	участок	земельный	Иркутская область, Иркутский район, администрация муниципального образования "Зурумбуй", ул. Подарейкина, ул. № 151 А, 7-й км. Александровского тракта	496	248	-	частная	земли населенных пунктов	для государственных нужд	земельный	земельный	земельный	0	113	131	156	174	248

Район	Административный округ	Кадастровый номер земельного участка в границах кадастрового округа	Тип (код) участка	Вид земель	Вид назначения	Адрес	Площадь участка, кв. м.	Площадь застроенной площади, кв. м.	Длина в границах кадастрового округа, м	Формы собственности	Категория земель	Разрешенный вид использования	Назначение по ОПС	Характеристики ОПС (этажность, материал, площадь)	Вид назначения	6000	4000	3000	2000	1000	0000
Иркутский		18.08.11418.759	жилой дом	-	земельный	Иркутская область, Иркутский район, административное территориальное подразделение "Дружба", ул. Подарейкина, № 111-А 7 кв. Александровского трамва	44	85	-	-	земельный	для размещения объектов недвижимости	жилой дом	многоэтапный	земельный	0	85,1	85,1	85,1	85,1	85,1
Иркутский		18.08.11418.4	земельный участок	земельный	земельный	Иркутская область, Иркутский район, административное территориальное подразделение "Дружба", ул. Подарейкина, ул. №113	805	348	-	-	земельный	для размещения объектов недвижимости	земельный	многоэтапный	земельный	0	94	145	194	242	348
Иркутский		18.08.11418.11795	земельный участок	земельный	земельный	Российская Федерация, Иркутская область, Иркутский район, 7-й кв. Александровского трамва, административное территориальное подразделение "Дружба", ул. Подарейкина	737	309	-	частная	земельный	для размещения объектов недвижимости	земельный	многоэтапный	земельный	87	108	155	206	258	309
Иркутский		18.08.11418.704	земельный участок	земельный	земельный	Иркутская обл., Иркутский р.н., административное территориальное подразделение "Дружба", ул. Подарейкина, 155	640	512	-	-	земельный	для размещения объектов недвижимости	земельный	многоэтапный	земельный	210	280	350	385	410	512
Иркутский		18.08.11418.704	жилой дом	-	земельный	Иркутская обл., Иркутский р.н., административное территориальное подразделение "Дружба", ул. Подарейкина, 155	108,9	109	-	-	земельный	для размещения объектов недвижимости	жилой дом	многоэтапный	земельный	108,9	108,9	108,9	108,9	108,9	108,9
Иркутский		18.08.11418.11794	земельный участок	земельный	земельный	Российская Федерация, Иркутская область, Иркутский район, 7-й кв. Александровского трамва, административное территориальное подразделение "Дружба", ул. Подарейкина	550	183	-	частная	земельный	для размещения объектов недвижимости	земельный	многоэтапный	земельный	183	229	280	277	308	383
Иркутский		18.08.11418.11794	жилой дом	-	земельный	Российская Федерация, Иркутская область, Иркутский район, 7-й кв. Александровского трамва, административное территориальное подразделение "Дружба", ул. Подарейкина, 157	27,4	27	-	частная	земельный	для размещения объектов недвижимости	жилой дом	1-этажный	земельный	27,4	27,4	27,4	27,4	27,4	27,4
Иркутский		18.08.11418.708	земельный участок	земельный	земельный	Иркутская область, Иркутский район, административное территориальное подразделение "Дружба", ул. Подарейкина, 159	697	588	-	частная	земельный	для размещения объектов недвижимости	земельный	многоэтапный	земельный	166	416	425	447	471	588
Иркутский		18.08.11418.708	жилой дом	-	земельный	Иркутская область, Иркутский район, административное территориальное подразделение "Дружба", ул. Подарейкина, 159	94,5	95	-	-	земельный	для размещения объектов недвижимости	жилой дом	многоэтапный	земельный	94,5	94,5	94,5	94,5	94,5	94,5
Иркутский		18.08.11418.5026	земельный участок	земельный	земельный	Иркутская область, Иркутский район, 7-й кв. Александровского трамва, 50м кв кадастр от СНТ "Дружба", участок № 4	1610	725	-	-	земельный	для размещения объектов недвижимости	подземельный	многоэтапный	земельный	0	426	567	668	688	725
Иркутский		18.08.11418.5027	земельный участок	земельный	земельный	Иркутская область, Иркутский район, 7-й кв. Александровского трамва, 50м кв кадастр от СНТ "Дружба", участок № 3	1610	805	-	-	земельный	для размещения объектов недвижимости	подземельный	многоэтапный	земельный	0	570	712	749	765	805
Иркутский		18.08.11418.5027	земельный участок	земельный	земельный	Иркутская область, Иркутский район, 7-й кв. Александровского трамва, 50м кв кадастр от СНТ "Дружба", участок № 2	1610	805	-	-	земельный	для размещения объектов недвижимости	подземельный	многоэтапный	земельный	0	570	712	749	765	805
Иркутский		18.08.11418.11864	земельный участок	земельный	земельный	Российская Федерация, Иркутская область, Иркутский район, 7-й кв. Александровского трамва, административное территориальное подразделение "Космический", ул. Подарейкина, участок № 2	750	750	-	частная	земельный	для размещения объектов недвижимости	земельный	многоэтапный	земельный	0	94	112	448	525	750
Иркутский		18.08.11418.5028	земельный участок	земельный	земельный	Иркутская область, Иркутский район, 7-й кв. Александровского трамва, 50м кв кадастр от СНТ "Дружба", участок № 1	1610	805	-	-	земельный	для размещения объектов недвижимости	подземельный	многоэтапный	земельный	0	253	563	592	644	805
Иркутский		18.08.11418.7163	земельный участок	земельный	земельный	Иркутская область, Иркутский район, административное территориальное подразделение "Космический", ул. Подарейкина, участок № 1	750	118	-	частная	земельный	для размещения объектов недвижимости	земельный	многоэтапный	земельный	0	192	213	219	210	318
Иркутский		18.08.11418.2819	земельный участок	земельный	земельный	Иркутская область, Иркутский район, административное территориальное подразделение "Александровский", участок № 2	669	509	-	-	земельный	для размещения объектов недвижимости	земельный	многоэтапный	земельный	0	104	209	299	308	509



Район	Административный округ	Кадастровый номер земельного участка по общему делу	Тип (код) участка	Уч. категория	Вид разрешенного использования	Адрес	Площадь участка, кв. м.	Площадь застройки, кв. м.	Длина в зоне отчуждения для линейных объектов, м	Формы собственности	Категория земель	Разрешенный вид использования	Назначение по ОПС	Характеристики объектов недвижимости	Вид назначения	6000	4000	3000	2000	1000	0000	
Иркутский	ИР.00.11418.2018	ИР.00.11418.2018	земельный участок	участковый	земельный	Иркутская область, Иркутский район, Администрация муниципального образования "Аldагирский", участок № 7	645	645		-	земли населенных пунктов	для размещения объектов недвижимости		земельный	земельный	0	197	483	581	645	645	
Иркутский	ИР.00.11418.8078	ИР.00.11418.2018	жилой дом	участковый	земельный	Иркутская область, Иркутский район, Администрация муниципального образования "Аldагирский", д. 7	81,1	81		частная	земли населенных пунктов		жилой дом	2, дачный	земельный	0	81,1	81,1	81,1	81,1	81,1	
Иркутский	ИР.00.11418.2018	ИР.00.11418.2018	сооружение	-	земельный	Иркутская область, Иркутский район, Администрация муниципального образования "Аldагирский", д. 7	63	63		-	земли населенных пунктов		сооружение		земельный	0	63	63	63	63	63	
Иркутский	ИР.00.11418.2001	ИР.00.11418.2018	земельный участок	участковый	земельный	Иркутская область, Иркутский район, Администрация муниципального образования "Аldагирский", участок № 9	874	874		-	земли населенных пунктов	для размещения объектов недвижимости		земельный	земельный	0	390	483	510	810	874	
Иркутский	ИР.00.11418.2001	ИР.00.11418.2018	жилой дом	-	земельный	Иркутская область, Иркутский район, Администрация муниципального образования "Аldагирский", участок № 9	63,75	64		-	земли населенных пунктов		жилой дом		земельный	0	63,75	63,75	63,75	63,75	63,75	
Иркутский	ИР.00.11418.2015	ИР.00.11418.2015	земельный участок	участковый	земельный	Иркутская область, Иркутский район, Администрация муниципального образования "Аldагирский", участок № 11	1371	1371		частная	земли населенных пунктов	для размещения объектов недвижимости		земельный	земельный	0	562	762	877	1007	1371	
Иркутский	ИР.00.11418.2015	ИР.00.11418.2015	жилой дом	-	земельный	Иркутская область, Иркутский район, Администрация муниципального образования "Аldагирский", участок № 11	55,25	55		-	земли населенных пунктов		жилой дом		земельный	0	55,25	55,25	55,25	55,25	55,25	
Иркутский	ИР.00.11418.2015	ИР.00.11418.2015	сооружение	-	земельный	Иркутская область, Иркутский район, Администрация муниципального образования "Аldагирский", участок № 11	55,8	56		-	земли населенных пунктов		сооружение		земельный	0	55,8	55,8	55,8	55,8	55,8	
Иркутский	ИР.00.11418.5198	ИР.00.11418.5198	земельный участок	участковый	земельный	Иркутская область, Иркутский район, Администрация муниципального образования "Аldагирский", участок № 13	1037	1037		-	земли населенных пунктов	для размещения объектов недвижимости		земельный	земельный	0	450	589	705	830	1037	
Иркутский	ИР.00.11418.5198	ИР.00.11418.5198	жилой дом	-	земельный	Иркутская область, Иркутский район, Администрация муниципального образования "Аldагирский", участок № 13	80	80		-	земли населенных пунктов		жилой дом		земельный	0	80	80	80	80	80	
Иркутский	ИР.00.11418.5044	ИР.00.11418.5044	земельный участок	участковый	земельный	Иркутская область, Иркутский район, Администрация муниципального образования "Аldагирский", участок № 15	1143	1143		частная	земли населенных пунктов	для размещения объектов недвижимости		земельный	земельный	0	535	741	926	1020	1143	
Иркутский	ИР.00.11418.5044	ИР.00.11418.5044	жилой дом	-	земельный	Иркутская область, Иркутский район, Администрация муниципального образования "Аldагирский", участок № 15	56,4	59		-	земли населенных пунктов		жилой дом		земельный	0	56,4	56,4	56,4	56,4	56,4	
Иркутский	ИР.00.11418.5044	ИР.00.11418.5044	сооружение	-	земельный	Иркутская область, Иркутский район, Администрация муниципального образования "Аldагирский", участок № 15	93,6	94		-	земли населенных пунктов		сооружение		земельный	0	93,6	93,6	93,6	93,6	93,6	
Иркутский	ИР.00.11418.5049	ИР.00.11418.5049	жилой дом	-	земельный	Иркутская область, Иркутский район, Администрация муниципального образования "Аldагирский", участок № 15	42,3	43		-	земли населенных пунктов		жилой дом		земельный	0	42,3	42,3	42,3	42,3	42,3	
Иркутский	ИР.00.11418.3476	ИР.00.11418.3476	земельный участок	участковый	земельный	Иркутская область, Иркутский район, Администрация муниципального образования "Аldагирский", участок № 17а	1123	162		-	земли населенных пунктов	для размещения объектов недвижимости		земельный	земельный	0	0	0	0	0	0	162
Иркутский	ИР.00.11418.3476	ИР.00.11418.3476	жилой дом	-	земельный	Иркутская область, Иркутский район, Администрация муниципального образования "Аldагирский", участок № 17а	93	93		-	земли населенных пунктов		жилой дом		земельный	0	0	0	0	0	0	93
Иркутский	ИР.00.11418.8049	ИР.00.11418.8049	земельный участок	участковый	земельный	Иркутская область, Иркутский район, Администрация муниципального образования "Аldагирский", участок № 17	943	423		частная	земли населенных пунктов	для размещения объектов недвижимости		земельный	земельный	0	0	0	0	0	0	423

Район	Административный округ	Кадастровый номер земельного участка или иного объекта недвижимости	Тип (код) объекта	Вид назначения	Адрес	Площадь участка, кв.м.	Площадь помещений, кв.м.	Длина в г-те земельного участка, м	Формы собственности	Категория земель	Разрешенный вид использования	Назначение помещений	Характеристики объектов недвижимости (категория, назначение)	Вид назначения недвижимости	6000	4000	3000	2000	1000	6000	
Иркутский		18.08.11418.0149	жилой дом	-	Иркутская область, Иркутский район, административно-территориальное образование "Аldагирский", участок № 17	45	45	-	-	земли населенных пунктов	-	жилой дом	земельный участок	земельный	0	0	0	0	0	0	45
Иркутский		18.08.11418.0149	строительство	-	Иркутская область, Иркутский район, административно-территориальное образование "Аldагирский", участок № 17	68,25	68	-	-	земли населенных пунктов	-	строительство	земельный участок	земельный	0	0	0	0	0	0	68,25
Иркутский		18.08.11418.01742	земельный участок	участковый	Республика Бурятия, Иркутский район, административно-территориальное образование "Аldагирский"	1013	958	-	частная	земли населенных пунктов	для садоводства	-	земельный участок	земельный	0	0	0	0	0	0	605
Иркутский		18.08.11418.11742	строительство	-	Республика Бурятия, Иркутский район, административно-территориальное образование "Аldагирский"	63	63	-	-	земли населенных пунктов	-	строительство	земельный участок	земельный	0	0	0	0	0	0	63
Иркутский		18.08.11418.0108	земельный участок	участковый	Иркутская область, Иркутский район, административно-территориальное образование "Аldагирский", участок № 21 а	440	211	-	частная	земли населенных пунктов	для садоводства	-	земельный участок	земельный	0	0	0	0	0	0	211
Иркутский		18.08.11418.0108	жилой дом	-	Иркутская область, Иркутский район, административно-территориальное образование "Аldагирский", участок № 21 а	45	45	-	-	земли населенных пунктов	-	жилой дом	земельный участок	земельный	0	0	0	0	0	0	45
Иркутский		18.08.11418.0106	земельный участок	участковый	Иркутская область, Иркутский район, административно-территориальное образование "Аldагирский", участок № 21а	640	382	-	-	земли населенных пунктов	для садоводства	-	земельный участок	земельный	0	0	0	0	0	0	382
Иркутский		18.08.11418.0106	жилой дом	-	Иркутская область, Иркутский район, административно-территориальное образование "Аldагирский", участок № 21а	64,80	65	-	-	земли населенных пунктов	-	жилой дом	земельный участок	земельный	0	0	0	0	0	0	64,80
Иркутский		18.08.11418.0070	земельный участок	участковый	Иркутская область, Иркутский район, административно-территориальное образование "Аldагирский", участок № 25а	970	343	-	частная	земли населенных пунктов	для садоводства	-	земельный участок	земельный	0	0	0	0	0	0	343
Иркутский		18.08.11418.0813	земельный участок	участковый	Иркутская область, Иркутский район, административно-территориальное образование "Аldагирский", участок № 19	841	841	-	-	земли населенных пунктов	для садоводства	-	земельный участок	земельный	0	322	429	372	715	841	841
Иркутский		18.08.11418.11859	жилой дом	участковый	Республика Бурятия, Иркутский район, административно-территориальное образование "Аldагирский", д. 19	52,1	52	-	частная	земли населенных пунктов	-	жилой дом	земельный участок	земельный	0	52,1	52,1	52,1	52,1	52,1	52,1
Иркутский		18.08.11418.0812	земельный участок	участковый	Иркутская область, Иркутский район, административно-территориальное образование "Аldагирский", участок № 21	1027	1027	-	-	земли населенных пунктов	для садоводства	-	земельный участок	земельный	0	356	484	821	824	1027	1027
Иркутский		18.08.11418.0812	жилой дом	-	Иркутская область, Иркутский район, административно-территориальное образование "Аldагирский", участок № 21	68	68	-	-	земли населенных пунктов	-	жилой дом	земельный участок	земельный	0	68	68	68	68	68	68
Иркутский		18.08.11418.0194	земельный участок	участковый	Иркутская область, Иркутский район, административно-территориальное образование "Аldагирский", участок № 23	780	780	-	частная	земли населенных пунктов	для садоводства	-	земельный участок	земельный	0	264	377	503	620	780	780
Иркутский		18.08.11418.0194	жилой дом	-	Иркутская область, Иркутский район, административно-территориальное образование "Аldагирский", участок № 23	40,3	40	-	-	земли населенных пунктов	-	жилой дом	земельный участок	земельный	0	40,3	40,3	40,3	40,3	40,3	40,3
Иркутский		18.08.11418.0193	земельный участок	участковый	Иркутская область, Иркутский район, административно-территориальное образование "Аldагирский", участок № 23	641	641	-	-	земли населенных пунктов	для садоводства	-	земельный участок	земельный	0	215	303	400	511	641	641

Район	Административный номер Флигеля	Кадастровый номер земельного участка по кадастровому району	Тип (ИМ) Объекта	Вид назначения	Адрес	Площадь участка, кв.м.	Площадь помещений, кв.м.	Длина в г-де (категория) или длина в ф-де (категория) кв.м.	Формы собственности	Категория земель	Разрешенный вид использования	Назначение по ОПС	Характеристики ОПС (площадь, материал, количество)	Вид назначения владения	6000	4000	3000	2000	1000	6000
Иркутский		18.00.11418.019	жилой дом	земельный участок	Иркутская область, Иркутский район, адрес: адресное наименование "Амгэпромет", участок № 15	40	40		-	земли населенных пунктов	для размещения объектов складского назначения	жилой дом	металлический	0	40	40	40	40	40	40
Иркутский	18.00.11418.019	18.00.11418.019	земельный участок	участковый	Иркутская область, Иркутский район, адрес: адресное наименование "Амгэпромет", участок № 17	643	611		частная	земли населенных пунктов	для размещения объектов складского назначения		металлический	0	205	209	191	480	611	611
Иркутский		18.00.11418.019	жилой дом	земельный участок	Иркутская область, Иркутский район, адрес: адресное наименование "Амгэпромет", участок № 17	42,20	42		-	земли населенных пунктов	для размещения объектов складского назначения	жилой дом	металлический	0	42,20	42,20	42,20	42,20	42,20	42,20
Иркутский	18.00.11418.014	18.00.11418.014	земельный участок	участковый	Иркутская Федерация, Иркутская область, Иркутский район, адрес: адресное наименование "Амгэпромет"	773	773		частная	земли населенных пунктов	для размещения объектов складского назначения		металлический	0	276	284	128	651	773	773
Иркутский		18.00.11418.014	жилой дом	земельный участок	Иркутская Федерация, Иркутская область, Иркутский район, адрес: адресное наименование "Амгэпромет"	31	31		-	земли населенных пунктов	для размещения объектов складского назначения	жилой дом	металлический	0	31	31	31	31	31	31
Иркутский	18.00.11418.014	18.00.11418.014	земельный участок	участковый	Иркутская область, Иркутский район, адрес: адресное наименование "Амгэпромет", участок № 11	1143	1103		-	земли населенных пунктов	для размещения объектов складского назначения		металлический	0	435	622	777	970	1143	1143
Иркутский	18.00.11418.014	18.00.11418.014	жилой дом	участковый	Иркутская Федерация, Иркутская область, Иркутский район, адрес: адресное наименование "Амгэпромет", д.п.11	155,7	156		частная	земли населенных пунктов	для размещения объектов складского назначения	жилой дом	2, деревянные	металлический	0	155,7	155,7	155,7	155,7	155,7
Иркутский	18.00.11418.014	18.00.11418.014	банк	участковый	Иркутская Федерация, Иркутская область, Иркутский район, адрес: адресное наименование "Амгэпромет", д.п.11	34,8	35		частная	земли населенных пунктов	для размещения объектов складского назначения	банк	1, деревянные	металлический	0	34,8	34,8	34,8	34,8	34,8
Иркутский	18.00.11418.019	18.00.11418.019	земельный участок	участковый	Иркутская область, Иркутский район, адрес: адресное наименование "Амгэпромет", участок № 15	2290	1839		-	земли населенных пунктов	для размещения объектов складского назначения		металлический	0	618	883	1177	1471	1839	1839
Иркутский	18.00.11418.019	18.00.11418.019	жилой дом	участковый	Иркутская Федерация, Иркутская область, Иркутский район, адрес: адресное наименование "Амгэпромет", 35	44	44		частная	земли населенных пунктов	для размещения объектов складского назначения	жилой дом	1, деревянные	металлический	0	44	44	44	44	44
Иркутский	18.00.11418.017	18.00.11418.017	земельный участок	участковый	Иркутская область, Иркутский район, адрес: адресное наименование "Амгэпромет", участок № 17	621	605		частная	земли населенных пунктов	для размещения объектов складского назначения		металлический	0	103	207	295	350	605	605
Иркутский	18.00.11418.017	18.00.11418.017	земельный участок	участковый	Иркутская область, Иркутский район, адрес: адресное наименование "Амгэпромет", участок № 19	1200	905		частная	земли населенных пунктов	для размещения объектов складского назначения		металлический	0	167	181	117	350	905	905
Иркутский	18.00.11418.014	18.00.11418.014	жилой дом	участковый	Иркутская Федерация, Иркутская область, Иркутский район, адрес: адресное наименование "Амгэпромет", 39	61,9	64		частная	земли населенных пунктов	для размещения объектов складского назначения	жилой дом	2, деревянные	металлический	0	61,9	61,9	61,9	61,9	61,9
Иркутский	18.00.11418.018	18.00.11418.018	земельный участок	участковый	Иркутская область, Иркутский район, адрес: адресное наименование "Амгэпромет", участок № 41	1260	101		-	земли населенных пунктов	для размещения объектов складского назначения		металлический	71	285	390	466	518	691	691
Иркутский		18.00.11418.018	жилой дом	земельный участок	Иркутская область, Иркутский район, адрес: адресное наименование "Амгэпромет", участок № 41	137,20	137		-	земли населенных пунктов	для размещения объектов складского назначения	жилой дом	металлический	0	0	0	137,20	137,20	137,20	137,20
Иркутский	18.00.11418.014	18.00.11418.014	земельный участок	участковый	Иркутская область, Иркутский район, адрес: адресное наименование "Амгэпромет", уч. № 45	1261	140		частная	земли населенных пунктов	для размещения объектов складского назначения		металлический	0	58	114	166	221	340	340



Район	Административный район	Кадастровый номер земельного участка в кадастре недвижимости	Тип (код) участка	Вид разрешенного использования	Адрес	Площадь участка, кв. м.	Площадь застройки, кв. м.	Длина в границах земельного участка, м	Формы собственности	Категория земель	Разрешенный вид использования	Земельный налог, руб.	Характеристики объектов недвижимости (площадь, категория, назначение)	Вид назначения	6000	4000	3000	2000	1000	0000
Иркутский		18:08:11418:1141	жилой дом	-	Иркутская область, Иркутский район, адресное наименование земельного участка "Амжиртотомь", уч. № 41	100	100	-	-	земли населенных пунктов	-	жилой дом	жилое помещение	0	0	0	0	0	0	100
Иркутский		18:08:11418:1140	земельный участок	сельскохозяйственный	Иркутская область, Иркутский район, адресное наименование земельного участка "Амжиртотомь", уч. № 45	1697	111	-	-	земли населенных пунктов	для садоводства	-	жилое помещение	0	14	68	124	160	100	111
Иркутский		18:08:11418:1140	жилой дом	-	Иркутская область, Иркутский район, адресное наименование земельного участка "Амжиртотомь", уч. № 45	76,5	77	-	-	земли населенных пунктов	-	жилой дом	жилое помещение	0	0	0	0	0	0	76,5
Иркутский		18:08:11418:1141	земельный участок	сельскохозяйственный	Иркутская область, Иркутский район, адресное наименование земельного участка "Амжиртотомь", участок №47	1303	271	-	-	земли населенных пунктов	для садоводства	-	жилое помещение	0	9	41	79	90	271	271
Иркутский		18:08:11418:1041	земельный участок	сельскохозяйственный	Иркутская область, Иркутский район, адресное наименование земельного участка "Амжиртотомь", уч. № 49	827	208	-	-	земли населенных пунктов	для садоводства	-	жилое помещение	0	0	0	11	62	208	208
Иркутский		18:08:11418:1040	земельный участок	сельскохозяйственный	Иркутская область, Иркутский район, адресное наименование земельного участка "Амжиртотомь", уч. № 51	919	211	-	частичная	земли населенных пунктов	для садоводства	-	жилое помещение	0	0	9	31	63	211	211
Иркутский		18:08:11418:1079	земельный участок	сельскохозяйственный	Иркутская область, Иркутский район, адресное наименование земельного участка "Амжиртотомь", уч. № 53	2051	263	-	-	земли населенных пунктов	для садоводства	-	жилое помещение	0	0	4	36	118	263	263
Иркутский		18:08:11418:1140	земельный участок	сельскохозяйственный	Иркутская область, Иркутский район, адресное наименование земельного участка "Амжиртотомь"	900	212	-	частичная	земли населенных пунктов	для садоводства	-	жилое помещение	0	0	16	63	120	212	212
Иркутский		18:08:11418:1149	земельный участок	сельскохозяйственный	Иркутская область, Иркутский район, адресное наименование земельного участка "Амжиртотомь"	919	254	-	частичная	земли населенных пунктов	для садоводства	-	жилое помещение	0	56	93	111	177	254	254
Иркутский		18:08:11418:1149	жилой дом	сельскохозяйственный	Российская Федерация, Иркутская область, Иркутский район, адресное наименование земельного участка "Амжиртотомь", 55	58,6	60	-	частичная	земли населенных пунктов	-	жилой дом 2, д.Амжиртотомь	жилое помещение	0	0	0	0	0	0	58,6
Иркутский		18:08:11418:1146	земельный участок	сельскохозяйственный	Иркутская область, Иркутский район, адресное наименование земельного участка "Амжиртотомь", участок №17	1660	69	-	частичная	земли населенных пунктов	для садоводства	-	жилое помещение	0	110	183	261	340	69	69
Иркутский		18:08:11418:1214	жилой дом	сельскохозяйственный	Российская Федерация, Иркутская область, Иркутский район, адресное наименование земельного участка "Амжиртотомь", д.17	73,7	74	-	частичная	земли населенных пунктов	-	жилой дом 2, д.Амжиртотомь	жилое помещение	0	0	0	0	0	0	73,7
Иркутский		18:08:11418:1049	земельный участок	сельскохозяйственный	Иркутская область, Иркутский район, адресное наименование земельного участка "Амжиртотомь", участок №19	2379	232	-	частичная	земли населенных пунктов	для садоводства	-	жилое помещение	198	174	211	269	386	232	232
Иркутский		18:08:11418:1147	земельный участок	сельскохозяйственный	Российская Федерация, Иркутская область, Иркутский район, адресное наименование земельного участка "Амжиртотомь", 19	29,3	29	-	частичная	земли населенных пунктов	-	заборный п.	жилое помещение	0	0	0	0	0	29,3	29,3
Иркутский		18:08:11418:1149	банк	сельскохозяйственный	Российская Федерация, Иркутская область, Иркутский район, адресное наименование земельного участка "Амжиртотомь", 59	18,4	18	-	частичная	земли населенных пунктов	-	банк 1, д.Амжиртотомь	жилое помещение	0	0	18,4	18,4	18,4	18,4	18,4
Иркутский		18:08:11418:1042	земельный участок	сельскохозяйственный	Иркутская область, Иркутский район, адресное наименование земельного участка "Амжиртотомь", участок №45	1198	138	-	-	земли населенных пунктов	для садоводства	-	жилое помещение	179	208	274	341	406	138	138



Район	Подрайонный номер Фискал	Кадровый номер земельного участка по кадастровому номеру области	Тип (ИМЖ) Объекта	Уч. объект	Вид собственности	Адрес	Площадь участка, кв. м.	Площадь помещений, кв. м.	Длина в г-те земельного участка (включая и/или)	Формы собственности	Категория земель	Разрешенный вид использования	Назначение по ОПС	Характеристики ОПС (этажность, материал, площадь)	Вид назначения собственности	6000	4000	8000	10000	16000	60000
Притурский	18.00.11418.0079	18.00.11418.0079	земельный участок	участковый	долевая	Притурский район, Администрация муниципального образования "Амурская область", участок № 17	807	242			земли населенных пунктов	для размещения объектов размещения			земельные	46	101	101	184	184	242
Притурский	18.00.11418.0207	18.00.11418.0207	жилой дом	участковый	долевая	Республика Фараби, Притурский район, Администрация муниципального образования "Амурская область", д. № 17	64,8	85		частная	земли населенных пунктов		жилой дом 2, д. № 17		земельные	0	0	0	64,8	64,8	64,8
Притурский	18.00.11418.0205	18.00.11418.0205	земельный участок	участковый	долевая	Притурский район, Администрация муниципального образования "Амурская область", участок № 15	971	300		частная	земли населенных пунктов	для размещения объектов размещения			земельные	197	184	184	240	272	300
Притурский	18.00.11418.0214	18.00.11418.0214	земельный участок	участковый	долевая	Притурский район, Администрация муниципального образования "Амурская область", участок № 12	1111	324		частная	земли населенных пунктов	для размещения объектов размещения			земельные	264	287	287	383	402	504
Притурский	18.00.11418.0213	18.00.11418.0213	земельный участок	участковый	долевая	Притурский район, Администрация муниципального образования "Амурская область", участок № 13	1641	1007			земли населенных пунктов	для размещения объектов размещения			земельные	180	805	810	931	960	1007
Притурский	18.00.11418.0213	18.00.11418.0213	строения		долевая	Притурский район, Администрация муниципального образования "Амурская область", участок № 13	82	82			земли населенных пунктов		строения		земельные	0	82	82	82	82	82
Притурский	18.00.11418.0416	18.00.11418.0416	земельный участок	участковый	долевая	Притурский район, Администрация муниципального образования "Амурская область", участок № 126	1664	1179		частная	земли населенных пунктов	для размещения объектов размещения			земельные	704	880	976	1029	1061	1179
Притурский	18.00.11418.11505	18.00.11418.11505	жилой дом	участковый	долевая	Республика Фараби, Притурский район, Администрация муниципального образования "Амурская область", д. № 126	66,5	83		частная	земли населенных пунктов		жилой дом 1, д. № 126		земельные	0	0	0	0	0	66,5
Притурский	18.00.11418.11516	18.00.11418.11516	строения		долевая	Республика Фараби, Притурский район, Администрация муниципального образования "Амурская область", д. № 126	58,5	59			земли населенных пунктов		строения		земельные	58,5	58,5	58,5	58,5	58,5	58,5
Притурский	18.00.11418.0015	18.00.11418.0015	земельный участок	участковый	долевая	Притурский район, Администрация муниципального образования "Амурская область", участок № 111	1131	1230			земли населенных пунктов	для размещения объектов размещения			земельные	731	916	964	1014	1046	1230
Притурский	18.00.11418.0015	18.00.11418.0015	жилой дом		долевая	Притурский район, Администрация муниципального образования "Амурская область", участок № 111	51,1	51			земли населенных пунктов		жилой дом		земельные	0	0	0	51,1	51,1	51,1
Притурский	18.00.11418.0017	18.00.11418.0017	земельный участок	участковый	долевая	Притурский район, Администрация муниципального образования "Амурская область", участок № 111	802	802			земли населенных пунктов	для размещения объектов размещения			земельные	802	802	802	802	802	802
Притурский	18.00.11418.0017	18.00.11418.0017	жилой дом		долевая	Притурский район, Администрация муниципального образования "Амурская область", участок № 111	179,25	179			земли населенных пунктов		жилой дом		земельные	179,25	179,25	179,25	179,25	179,25	179,25
Притурский	18.00.11418.0017	18.00.11418.0017	строения		долевая	Притурский район, Администрация муниципального образования "Амурская область", участок № 111	35,75	35			земли населенных пунктов		строения		земельные	35,75	35,75	35,75	35,75	35,75	35,75
Притурский	18.00.11418.0013	18.00.11418.0013	земельный участок	участковый	долевая	Республика Фараби, Притурский район, Администрация муниципального образования "Амурская область", участок № 113	1640	1112			земли населенных пунктов	для размещения объектов размещения			земельные	131	709	788	876	922	1112

Работы	Идентификационный номер объекта	Кадастровый номер земельного участка в Едином государственном реестре недвижимости	Тип (код) объекта	Уч. номер	Вид назначения	Адрес	Площадь участка, кв. м.	Площадь застройки, кв. м.	Длина в зоне застройки для линейных объектов, м	Формы собственности	Категория земель	Разрешенный вид использования	Назначение по ОПС	Характеристики (СФУ, категория земель, вид назначения)	Вид назначения по кадастру	6000	4000	8000	1000	1600	6000
Прочие	18.00.11418.0183	18.00.11418.0183	земельный участок	участок	земельный	Российская Федерация, Иркутская область, Иркутский район, адрес: кадастровый номер земельного участка "Амурскотланд", уч. № 119	18,3	18		частная	земельный участок для размещения объектов		земельный участок	земельный участок	земельный участок	0	0	0	0	0	18,3
Прочие	18.00.11418.0150	18.00.11418.0150	земельный участок	участок	земельный	Иркутская область, Иркутский район, адрес: кадастровый номер земельного участка "Амурскотланд", уч. № 144	1207	845		частная	земельный участок для размещения объектов	для размещения объектов		земельный участок	земельный участок	104	520	516	842	670	845
Прочие	18.00.11418.0150	18.00.11418.0150	земельный участок	участок	земельный	Иркутская область, Иркутский район, адрес: кадастровый номер земельного участка "Амурскотланд", уч. № 144	114	114		частная	земельный участок для размещения объектов		земельный участок	земельный участок	земельный участок	0	114	114	114	114	114
Прочие	18.00.11418.0150	18.00.11418.0150	земельный участок	участок	земельный	Иркутская область, Иркутский район, адрес: кадастровый номер земельного участка "Амурскотланд", уч. № 144	72,25	72		частная	земельный участок для размещения объектов		земельный участок	земельный участок	земельный участок	72,25	72,25	72,25	72,25	72,25	72,25
Прочие	18.00.11418.0172	18.00.11418.0172	земельный участок	участок	земельный	Иркутская область, Иркутский район, адрес: кадастровый номер земельного участка "Амурскотланд", уч. № 143	1108	776		частная	земельный участок для размещения объектов	для размещения объектов		земельный участок	земельный участок	341	488	503	538	620	776
Прочие	18.00.11418.0262	18.00.11418.0262	земельный участок	участок	земельный	Иркутская область, Иркутский район, адрес: кадастровый номер земельного участка "Амурскотланд", уч. № 124	548	79		частная	земельный участок для размещения объектов	для размещения объектов		земельный участок	земельный участок	27	34	40	47	55	79
Прочие	18.00.11418.0262	18.00.11418.0262	земельный участок	участок	земельный	Иркутская область, Иркутский район, адрес: кадастровый номер земельного участка "Амурскотланд", уч. № 124	66,22	66		частная	земельный участок для размещения объектов		земельный участок	земельный участок	земельный участок	0	0	0	0	0	66,22
Прочие	18.00.11418.0805	18.00.11418.0805	земельный участок	участок	земельный	Иркутская область, Иркутский район, адрес: кадастровый номер земельного участка "Амурскотланд", уч. № 129 "А"	895	108		частная	земельный участок для размещения объектов	для размещения объектов		земельный участок	земельный участок	487	523	582	611	644	895
Прочие	18.00.11418.0149	18.00.11418.0149	земельный участок	участок	земельный	Иркутская область, Иркутский район, адрес: кадастровый номер земельного участка "Амурскотланд", уч. № 144 А	793	793		частная	земельный участок для размещения объектов	для размещения объектов		земельный участок	земельный участок	793	793	793	793	793	793
Прочие	18.00.11418.0815	18.00.11418.0815	земельный участок	участок	земельный	Иркутская область, Иркутский район, адрес: кадастровый номер земельного участка "Амурскотланд", уч. № 124	2000	2000		частная	земельный участок для размещения объектов	для размещения объектов		земельный участок	земельный участок	1797	1839	1877	1939	1974	2000
Прочие	18.00.11418.0276	18.00.11418.0276	земельный участок	участок	земельный	Российская Федерация, Иркутская область, Иркутский район, адрес: кадастровый номер земельного участка "Амурскотланд", уч. № 124	177,8	178		частная	земельный участок для размещения объектов		земельный участок	земельный участок	земельный участок	177,8	177,8	177,8	177,8	177,8	177,8
Прочие	18.00.11418.0277	18.00.11418.0277	земельный участок	участок	земельный	Российская Федерация, Иркутская область, Иркутский район, адрес: кадастровый номер земельного участка "Амурскотланд", уч. № 124	35,7	36		частная	земельный участок для размещения объектов		земельный участок	земельный участок	земельный участок	0	35,7	35,7	35,7	35,7	35,7
Прочие	18.00.11418.0137	18.00.11418.0137	земельный участок	участок	земельный	Иркутская область, Иркутский район, адрес: кадастровый номер земельного участка "Амурскотланд", уч. № 185	2000	2000		частная	земельный участок для размещения объектов	для размещения объектов		земельный участок	земельный участок	1773	1807	1844	1901	1940	2000
Прочие	18.00.11418.0247	18.00.11418.0247	земельный участок	участок	земельный	Российская Федерация, Иркутская область, Иркутский район, адрес: кадастровый номер земельного участка "Амурскотланд", уч. № 125	191	191		частная	земельный участок для размещения объектов		земельный участок	земельный участок	земельный участок	191	191	191	191	191	191
Прочие	18.00.11418.0243	18.00.11418.0243	земельный участок	участок	земельный	Российская Федерация, Иркутская область, Иркутский район, адрес: кадастровый номер земельного участка "Амурскотланд", уч. № 125	24,6	25		частная	земельный участок для размещения объектов		земельный участок	земельный участок	земельный участок	24,6	24,6	24,6	24,6	24,6	24,6

Район	Административный номер Фискал	Кадровый номер налогоплательщика по централизованной базе	Тип (ИМД) Объекта	Вид деятельности	Адрес	Площадь объекта, кв.м.	Площадь земельного участка, кв.м.	Длина в гире (вспомогательный объект), м	Форма собственности	Категория земель	Разрешенный вид использования	Земельный налог, руб.	Характеристики (С/З, категория, категория)	Вид назначения (категория)	6000	4000	3000	2000	1000	6000	
Иркутский		18.00.11418.0017	сооружение	административное	Иркутская Федерация, Иркутская область, Иркутский район, административное муниципальное образование "Александровское", участок №18.00	61,5	64			земли населенных пунктов	для размещения объектов складского назначения	сооружения	земельное	61,5	61,5	61,5	61,5	61,5	61,5	61,5	
Иркутский	18.00.11418.0019	18.00.11418.0019	земельный участок	земельный	Иркутская область, Иркутский район, административное муниципальное образование "Александровское", участок №18.04	1999	1999			земли населенных пунктов	для размещения объектов складского назначения		земельное	1999	1999	1999	1999	1999	1999	1999	
Иркутский	18.00.11418.0018	18.00.11418.0018	земельный участок	земельный	Иркутская область, Иркутский район, административное муниципальное образование "Александровское", участок №18.09	2000	2000			земли населенных пунктов	для размещения объектов складского назначения		земельное	2000	2000	2000	2000	2000	2000	2000	
Иркутский	18.00.11418.0018	18.00.11418.0018	земельный участок	земельный	Иркутская область, Иркутский район, административное муниципальное образование "Александровское", участок № 28.05	1999	1999		частная	земли населенных пунктов	для размещения объектов складского назначения		земельное	1999	1999	1999	1999	1999	1999	1999	
Иркутский	18.00.11418.0019	18.00.11418.0019	земельный участок	земельный	Иркутская область, Иркутский район, административное муниципальное образование "Александровское", участок № 28.05	2000	2000		частная	земли населенных пунктов	для размещения объектов складского назначения		земельное	2000	2000	2000	2000	2000	2000	2000	
Иркутский	18.00.11418.0019	18.00.11418.0019	земельный участок	земельный	Иркутская область, Иркутский район, административное муниципальное образование "Александровское", участок № 11.05	1174	1174		частная	земли населенных пунктов	для размещения объектов складского назначения		земельное	1174	1174	1174	1174	1174	1174	1174	1174
Иркутский	18.00.11418.0004	18.00.11418.0004	земельный участок	земельный	Иркутская область, Иркутский район, село Катанька д. Ангары	29100	29100			земли населенных пунктов	под размещение объектов промышленного назначения		земельное	29100	29100	29100	29100	29100	29100	29100	29100
Иркутский	18.00.11418.11472	18.00.11418.11472	земельный участок	земельный	Российская Федерация, Иркутская область, Иркутский район Иркутский, сельское поселение Иркутский, территория ДПТ Наровское, участок 8-26	1000	1000		частная	земли населенных пунктов	для размещения объектов складского назначения		земельное	1000	1000	1000	1000	1000	1000	1000	1000
Иркутский	18.00.11418.11510	18.00.11418.11510	земельный участок	земельный	Российская Федерация, Иркутская область, Иркутский район Иркутский, сельское поселение Иркутский, территория ДПТ Наровское, участок 8-34	1000	1000		частная	земли населенных пунктов	для размещения объектов складского назначения		земельное	1000	1000	1000	1000	1000	1000	1000	1000
Иркутский	18.00.11418.11465	18.00.11418.11465	земельный участок	земельный	Российская Федерация, Иркутская область, Иркутский район Иркутский, сельское поселение Иркутский, территория ДПТ Наровское, участок 8-42	1000	1000		частная	земли населенных пунктов	для размещения объектов складского назначения		земельное	1000	1000	1000	1000	1000	1000	1000	1000
Иркутский	18.00.11418.11473	18.00.11418.11473	земельный участок	земельный	Российская Федерация, Иркутская область, Иркутский район Иркутский, сельское поселение Иркутский, территория ДПТ Наровское, участок 8-41	1100	1100		частная	земли населенных пунктов	для размещения объектов складского назначения		земельное	1100	1100	1100	1100	1100	1100	1100	1100
Иркутский	18.00.11418.9775	18.00.11418.9775	земельный участок	земельный	Иркутская область, Иркутский район, административное муниципальное образование "Александровское", участок № 8.08	1100	610		частная	земли населенных пунктов	для размещения объектов складского назначения		земельное	610	610	610	610	610	610	610	610
Иркутский	18.00.11418.9781	18.00.11418.9781	земельный участок	земельный	Иркутская область, Иркутский район, административное муниципальное образование "Александровское", участок № 8.08	1100	300		частная	земли населенных пунктов	под размещение объектов промышленного назначения		земельное	300	300	300	300	300	300	300	300
Иркутский	18.00.11418.9776	18.00.11418.9776	земельный участок	земельный	Иркутская область, Иркутский район, административное муниципальное образование "Александровское", участок № 8.08	1000	450		частная	земли населенных пунктов	под размещение объектов промышленного назначения		земельное	450	450	450	450	450	450	450	450
Иркутский	18.00.11418.11514	18.00.11418.11514	земельный участок	земельный	Российская Федерация, Иркутская область, Иркутский район Иркутский, сельское поселение Иркутский, территория ДПТ Наровское, участок 8-17	1000	1000		частная	земли населенных пунктов	для размещения объектов складского назначения		земельное	0	1000	1000	1000	1000	1000	1000	1000
Иркутский	18.00.11418.11565	18.00.11418.11565	земельный участок	земельный	Российская Федерация, Иркутская область, Иркутский район, административное муниципальное образование "Александровское", участок 8-11	1000	950		частная	земли населенных пунктов	для размещения объектов складского назначения		земельное	0	950	950	950	950	950	950	950





Район	Подрайонный номер Фискал	Кадровый номер земельного участка по кадастровому номеру участка	Тип (ИМД) участка	Уч. номер	Вид земельности	Адрес	Площадь участка, кв.м.	Площадь застройки, кв.м.	Длина в зоне застройки (для линейных объектов), м	Формы собственности	Категория земель	Разрешенный вид использования	Земельный налог, руб.	Характеристики объектов недвижимости (категория, вид, назначение)	Вид назначения земельности	6000	4000	3000	2000	1000	5000
Притурский	18.00.11418.0273	18.00.11418.0273	земельный участок	участковый	земельный	Притурский район, земельный участок, кадастровый номер "Тадарок", участка № 0-150	2000	2000		частная	земельный участок для размещения	Подземельный тротуар			земельный	2000	2000	2000	2000	2000	2000
Притурский	18.00.11418.0272	18.00.11418.0272	земельный участок	участковый	земельный	Притурский район, земельный участок, кадастровый номер "Тадарок", участка № 0-150	1000	1000			земельный участок для размещения	Подземельный тротуар			земельный	1000	1000	1000	1000	1000	1000
Притурский	18.00.11418.0271	18.00.11418.0271	земельный участок	участковый	земельный	Притурский район, земельный участок, кадастровый номер "Тадарок", участка № 0-150	1000	1000			земельный участок для размещения	Подземельный тротуар			земельный	1000	1000	1000	1000	1000	1000
Притурский	18.00.11418.0135	18.00.11418.0135	земельный участок	участковый	земельный	Российская Федерация, Притурский район, земельный участок, кадастровый номер "Тадарок"	1000	1000		частная	земельный участок для размещения	Подземельный тротуар			земельный	1000	1000	1000	1000	1000	1000
Притурский	18.00.11418.0134	18.00.11418.0134	земельный участок	участковый	земельный	Российская Федерация, Притурский район, земельный участок, кадастровый номер "Тадарок"	1000	1000		частная	земельный участок для размещения	Подземельный тротуар			земельный	1000	1000	1000	1000	1000	1000
Притурский	18.00.11418.0269	18.00.11418.0269	земельный участок	участковый	земельный	Притурский район, земельный участок, кадастровый номер "Тадарок", участка № 0-150	2000	2000		частная	земельный участок для размещения	Подземельный тротуар			земельный	2000	2000	2000	2000	2000	2000
Притурский	18.00.11418.0268	18.00.11418.0268	сооружение		земельный	Притурский район, земельный участок, кадастровый номер "Тадарок", участка № 0-150	103,5	104			земельный участок для размещения		сооружение		земельный	103,5	103,5	103,5	103,5	103,5	103,5
Притурский	18.00.11418.0269	18.00.11418.0269	сооружение		земельный	Притурский район, земельный участок, кадастровый номер "Тадарок", участка № 0-150	97,5	98			земельный участок для размещения		сооружение		земельный	97,5	97,5	97,5	97,5	97,5	97,5
Притурский	18.00.11418.0269	18.00.11418.0269	сооружение		земельный	Притурский район, земельный участок, кадастровый номер "Тадарок", участка № 0-150	142,24	142			земельный участок для размещения		сооружение		земельный	142,24	142,24	142,24	142,24	142,24	142,24
Притурский	18.00.11418.0268	18.00.11418.0268	земельный участок	участковый	земельный	Притурский район, земельный участок, кадастровый номер "Тадарок", участка № 0-150	1000	1000		частная	земельный участок для размещения	Подземельный тротуар			земельный	1000	1000	1000	1000	1000	1000
Притурский	18.00.11418.0268	18.00.11418.0268	молоток для	участковый	земельный	Российская Федерация, Притурский район, земельный участок, кадастровый номер "Тадарок", участка № 0-150	153,8	154		частная	земельный участок для размещения		молоток для 2-х рабочих мест		земельный	153,8	153,8	153,8	153,8	153,8	153,8
Притурский	18.00.11418.0268	18.00.11418.0268	молоток для	участковый	земельный	Притурский район, земельный участок, кадастровый номер "Тадарок", участка № 0-150	60,7	61		частная	земельный участок для размещения		молоток для 1-го рабочего места		земельный	60,7	60,7	60,7	60,7	60,7	60,7
Притурский	18.00.11418.0267	18.00.11418.0267	земельный участок	участковый	земельный	Притурский район, земельный участок, кадастровый номер "Тадарок", участка № 0-150	1000	1000		частная	земельный участок для размещения	Подземельный тротуар			земельный	1000	1000	1000	1000	1000	1000



Район	Подрайонный номер	Кадровый номер	Тип (ИМ) участка	Вид участка	Вид деятельности	Адрес	Площадь участка, кв.м.	Площадь участка, кв.м.	Длина в зоне ответственности, м	Форма собственности	Категория земель	Разрешенный вид использования	Земельный налог, руб.	Характеристики (С/З, категория, категория)	Вид назначения	6000	4000	3000	2000	1000	5000	
Притурский	18.00.11418.0216	18.00.11418.0216	земельный участок	земельный	земельный	Притурский район, село-поселок д. Ангар, земельный кадастровый номер участка № 513	2000	2000		частная	земли населенных пунктов	Подземельно-строительный			земельный	2000	2000	2000	2000	2000	2000	2000
Притурский	18.00.11418.0472	18.00.11418.0472	земельный участок	земельный	земельный	Притурский район, село-поселок д. Ангар, земельный кадастровый номер участка № 480	1000	1000		частная	земли населенных пунктов	Подземельно-строительный			земельный	1000	1000	1000	1000	1000	1000	1000
Притурский	18.00.11418.0471	18.00.11418.0471	земельный участок	земельный	земельный	Притурский район, село-поселок д. Ангар, земельный кадастровый номер участка № 480	1000	1000		частная	земли населенных пунктов	Подземельно-строительный			земельный	1000	1000	1000	1000	1000	1000	1000
Притурский	18.00.11418.0315	18.00.11418.0315	земельный участок	земельный	земельный	Притурский район, село-поселок д. Ангар, земельный кадастровый номер участка № 511	2000	2000			земли населенных пунктов	Подземельно-строительный			земельный	2000	2000	2000	2000	2000	2000	2000
Притурский	18.00.11418.0314	18.00.11418.0314	земельный участок	земельный	земельный	Притурский район, село-поселок д. Ангар, земельный кадастровый номер участка № 510	1000	1000		частная	земли населенных пунктов	Подземельно-строительный			земельный	1000	1000	1000	1000	1000	1000	1000
Притурский	18.00.11418.0312	18.00.11418.0312	земельный участок	земельный	земельный	Притурский район, село-поселок д. Ангар, земельный кадастровый номер участка № 510	1000	1000			земли населенных пунктов	Подземельно-строительный			земельный	1000	1000	1000	1000	1000	1000	1000
Притурский	18.00.11418.0311	18.00.11418.0311	земельный участок	земельный	земельный	Притурский район, село-поселок д. Ангар, земельный кадастровый номер участка № 513	1114	1114			земли населенных пунктов	Подземельно-строительный			земельный	1114	1114	1114	1114	1114	1114	1114
Притурский	18.00.11418.0102	18.00.11418.0102	сооружение	земельный	земельный	Российская Федерация, Притурский район, село-поселок д. Ангар, земельный кадастровый номер участка № 513	20,6	21		частная	земли населенных пунктов		сооружение	1, д. Ангар	земельный	20,6	20,6	20,6	20,6	20,6	20,6	20,6
Притурский	18.00.11418.0109	18.00.11418.0109	гарь	земельный	земельный	Российская Федерация, Притурский район, село-поселок д. Ангар, земельный кадастровый номер участка № 513	24,7	25		частная	земли населенных пунктов		гарь	1, д. Ангар	земельный	24,7	24,7	24,7	24,7	24,7	24,7	24,7
Притурский		18.00.11418.0311	иной дом		земельный	Российская Федерация, Притурский район, село-поселок д. Ангар, земельный кадастровый номер участка № 513	75	75			земли населенных пунктов		иной дом		земельный	75	75	75	75	75	75	75
Притурский	18.00.11418.0316	18.00.11418.0316	земельный участок	земельный	земельный	Притурский район, село-поселок д. Ангар, земельный кадастровый номер участка № 512	1114	1114			земли населенных пунктов	Подземельно-строительный			земельный	1114	1114	1114	1114	1114	1114	1114
Притурский		18.00.11418.0316	иной дом		земельный	Притурский район, село-поселок д. Ангар, земельный кадастровый номер участка № 512	72	72			земли населенных пунктов		иной дом		земельный	72	72	72	72	72	72	72
Притурский	18.00.11418.0314	18.00.11418.0314	земельный участок	земельный	земельный	Притурский район, село-поселок д. Ангар, земельный кадастровый номер участка № 511	1114	1114			земли населенных пунктов	Подземельно-строительный			земельный	1114	1114	1114	1114	1114	1114	1114



Район	Административный округ	Кадастровый номер земельного участка в границах земельного участка	Тип (код) участка	Уч. категория	Вид застройки	Адрес	Площадь участка, кв. м.	Площадь застройки, кв. м.	Длина в зоне застройки (без учета выноса)	Формы собственности	Категория земель	Разрешенный вид использования	Назначение по ОПС	Характеристики ОПС (этажность, материал, площадь)	Вид назначения	6000	4000	8000	10000	16000	6000
Иркутский	ИР.00.11418.0319	ИР.00.11418.0319	земельный участок	участковый	земельный	Иркутская область, Иркутский район, земельный участок в границах земельного участка "Иркутский", участок Б-115	1100	1100		Частная	земельный участок для размещения	Подземное строительство			земельный	1100	1100	1100	1100	1100	1100
Иркутский	ИР.00.11418.0321	ИР.00.11418.0321	земельный участок	участковый	земельный	Иркутская область, Иркутский район, земельный участок в границах земельного участка "Иркутский", участок Б-116	1100	1100		Частная	земельный участок для размещения	Подземное строительство			земельный	1100	1100	1100	1100	1100	1100
Иркутский	ИР.00.11418.0324	ИР.00.11418.0324	земельный участок	участковый	земельный	Иркутская область, Иркутский район, земельный участок в границах земельного участка "Иркутский", участок Б-113	1100	1100		Частная	земельный участок для размещения	Подземное строительство			земельный	1100	1100	1100	1100	1100	1100
Иркутский	ИР.00.11418.0324	ИР.00.11418.0324	сооружение		земельный	Иркутская область, Иркутский район, земельный участок в границах земельного участка "Иркутский", участок Б-115	162,5	163			земельный участок для размещения		сооружение		земельный	162,5	162,5	162,5	162,5	162,5	162,5
Иркутский	ИР.00.11418.0326	ИР.00.11418.0326	земельный участок	участковый	земельный	Иркутская область, Иркутский район, земельный участок в границах земельного участка "Иркутский", участок Б-112	1100	1100		Частная	земельный участок для размещения	Подземное строительство			земельный	1100	1100	1100	1100	1100	1100
Иркутский	ИР.00.11418.0329	ИР.00.11418.0329	жилой дом	участковый	земельный	Иркутская область, Иркутский район, земельный участок в границах земельного участка "Иркутский", участок Б-112	90,2	91		Частная	земельный участок для размещения		жилой дом 2-этажный		земельный	90,2	90,2	90,2	90,2	90,2	90,2
Иркутский	ИР.00.11418.0331	ИР.00.11418.0331	земельный участок	участковый	земельный	Иркутская область, Иркутский район, земельный участок в границах земельного участка "Иркутский", участок Б-111	1100	1100		Частная	земельный участок для размещения	Подземное строительство			земельный	1100	1100	1100	1100	1100	1100
Иркутский	ИР.00.11418.0348	ИР.00.11418.0348	жилой дом	участковый	земельный	Иркутская область, Иркутский район, земельный участок в границах земельного участка "Иркутский", участок Б-111	169,2	169		Частная	земельный участок для размещения		жилой дом 2-этажный		земельный	169,2	169,2	169,2	169,2	169,2	169,2
Иркутский	ИР.00.11418.0320	ИР.00.11418.0320	земельный участок	участковый	земельный	Иркутская область, Иркутский район, земельный участок в границах земельного участка "Иркутский", участок Б-110	1100	1100		Частная	земельный участок для размещения	Подземное строительство			земельный	1100	1100	1100	1100	1100	1100
Иркутский	ИР.00.11418.0318	ИР.00.11418.0318	земельный участок	участковый	земельный	Иркутская область, Иркутский район, земельный участок в границах земельного участка "Иркутский", участок Б-119	1200	1200		Частная	земельный участок для размещения	Подземное строительство			земельный	1200	1200	1200	1200	1200	1200
Иркутский	ИР.00.11418.1200	ИР.00.11418.0318	жилой дом	участковый	земельный	Иркутская область, Иркутский район, земельный участок в границах земельного участка "Иркутский", дом Б-119	171,4	171		Частная	земельный участок для размещения		жилой дом 2-этажный		земельный	171,4	171,4	171,4	171,4	171,4	171,4
Иркутский	ИР.00.11418.0327	ИР.00.11418.0327	земельный участок	участковый	земельный	Иркутская область, Иркутский район, земельный участок в границах земельного участка "Иркутский", участок Б-128	1100	1100		Частная	земельный участок для размещения	Подземное строительство			земельный	1100	1100	1100	1100	1100	1100
Иркутский	ИР.00.11418.0313	ИР.00.11418.0313	земельный участок	участковый	земельный	Иркутская область, Иркутский район, земельный участок в границах земельного участка "Иркутский", участок Б-127	1100	1100		Частная	земельный участок для размещения	Подземное строительство			земельный	1100	1100	1100	1100	1100	1100

Район	Административный номер Бюджет	Каждому номеру земельного участка в кадастровом документе - объект	Тип (ИМ) Объекта	Уч. объект	Вид земельности	Адрес	Площадь участка, кв. м.	Площадь застройки, кв. м.	Длина в зоне застройки для линейных объектов, м	Форма собственности	Категория земель	Разрешенный вид использования	Земельный код ОПС	Характеристики ОПС (площадь, категория, назначение)	Вид назначения земельности	6000	4000	8000	1000	1600	6000
Иркутский	18.00.11418.0311	18.00.11418.0311	земельный участок	участковый	земельный	Иркутская область, Иркутский район, село-поселение Аглар, домовладение некоммерческое товарищество "Агларское", участок Б-126	1100	1100		частная	земли населенных пунктов	Поддомовный участок			земельный	1100	1100	1100	1100	1100	1100
Иркутский	18.00.11418.0370	18.00.11418.0311	жилой дом	участковый	земельный	Иркутская область, Иркутский район, село-поселение Аглар, домовладение некоммерческое товарищество "Агларское", участок Б-126	31	31		частная	земли населенных пунктов		жилой дом	1_дворовый	земельный	31	31	31	31	31	31
Иркутский	18.00.11418.0382	18.00.11418.0311	банк	участковый	земельный	Иркутская область, Иркутский район, село-поселение Аглар, домовладение некоммерческое товарищество "Агларское", участок Б-126	15,7	15		частная	земли населенных пунктов		банк	1_дворовый	земельный	15,7	15,7	15,7	15,7	15,7	15,7
Иркутский	18.00.11418.0710	18.00.11418.0710	земельный участок	участковый	земельный	Иркутская обл., Иркутский р-н, село-поселение Аглар, домовладение некоммерческое товарищество "Агларское", уч. № Б-125	1100	1100		частная	земли населенных пунктов	Поддомовный участок			земельный	1100	1100	1100	1100	1100	1100
Иркутский	18.00.11418.1009	18.00.11418.0710	жилой дом	участковый	земельный	Иркутская область, Иркутский район, село-поселение Аглар, домовладение некоммерческое товарищество "Агларское", д. Б-125	32,7	31		частная	земли населенных пунктов		жилой дом		земельный	32,7	32,7	32,7	32,7	32,7	32,7
Иркутский	18.00.11418.0262	18.00.11418.0262	земельный участок	участковый	земельный	Иркутская область, Иркутский район, село-поселение Аглар, домовладение некоммерческое товарищество "Агларское", участок № Б-119	1241	1241		частная	земли населенных пунктов	Поддомовный участок			земельный	1241	1241	1241	1241	1241	1241
Иркутский		18.00.11418.0262	сооружение		земельный	Иркутская область, Иркутский район, село-поселение Аглар, домовладение некоммерческое товарищество "Агларское", участок № Б-119	81	81		частная	земли населенных пунктов		сооружение	2_дворовый	земельный	81	81	81	81	81	81
Иркутский	18.00.11418.0310	18.00.11418.0310	земельный участок	участковый	земельный	Иркутская область, Иркутский район, село-поселение Аглар, домовладение некоммерческое товарищество "Агларское", участок № Б-118	1241	1241		частная	земли населенных пунктов	Поддомовный участок			земельный	1241	1241	1241	1241	1241	1241
Иркутский	18.00.11418.1406	18.00.11418.0310	жилой дом	участковый	земельный	Российская Федерация, Иркутский район, село-поселение Аглар, домовладение некоммерческое товарищество "Агларское", № Б-118	187,1	187		частная	земли населенных пунктов		жилой дом	2_дворовый	земельный	187,1	187,1	187,1	187,1	187,1	187,1
Иркутский	18.00.11418.0310	18.00.11418.0310	земельный участок	участковый	земельный	Российская Федерация, Иркутский район, село-поселение Аглар, домовладение некоммерческое товарищество "Агларское", земельный участок Б-117	621	621		частная	земли населенных пунктов	Поддомовный участок			земельный	621	621	621	621	621	621
Иркутский	18.00.11418.0314	18.00.11418.0314	земельный участок	участковый	земельный	Российская Федерация, Иркутский район, село-поселение Аглар, домовладение некоммерческое товарищество "Агларское", земельный участок Б-116	620	620		частная	земли населенных пунктов	Поддомовный участок			земельный	620	620	620	620	620	620
Иркутский	18.00.11418.0316	18.00.11418.0316	земельный участок	участковый	земельный	Иркутская область, Иркутский район, село-поселение Аглар, домовладение некоммерческое товарищество "Агларское", участок № Б-116	1241	1241		частная	земли населенных пунктов	Поддомовный участок			земельный	1241	1241	1241	1241	1241	1241
Иркутский		18.00.11418.0316	сооружение		земельный	Иркутская область, Иркутский район, село-поселение Аглар, домовладение некоммерческое товарищество "Агларское", участок № Б-116	142,1	142		частная	земли населенных пунктов		сооружение		земельный	142,1	142,1	142,1	142,1	142,1	142,1

Район	Административный округ	Кадастровый номер земельного участка в границах земельного участка	Тип (ИМ) участка	Уч. номер	Вид земельности	Адрес	Площадь участка, кв. м.	Площадь земельного участка, кв. м.	Длина в границах земельного участка, м	Форм собственности	Категория земель	Разрешенный вид использования	Земельный налог, руб.	Характеристики объектов недвижимости	Вид назначения	6000	4000	8000	10000	16000	6000
Иркутский	ИР.00.111418.0215	ИР.00.111418.0215	земельный участок	участковый	земельный	Иркутская область, Иркутский район, земельный участок, кадастровый номер "Иркутский", участок № 0115	1241	1241		частная	земли населенных пунктов	Подземельный строительный			земельный	1241	1241	1241	1241	1241	1241
Иркутский	ИР.00.111418.0216	ИР.00.111418.0216	земельный дом	участковый	земельный	Иркутская Федерация, Иркутский район, земельный участок, кадастровый номер "Иркутский", дом № 0115	291,7	291,7		частная	земли населенных пунктов		земельный дом	1, земельный	земельный	291,7	291,7	291,7	291,7	291,7	291,7
Иркутский	ИР.00.111418.0215	ИР.00.111418.0215	сооружение	-	земельный	Иркутская Федерация, Иркутский район, земельный участок, кадастровый номер "Иркутский", дом № 0115	170	170		частная	земли населенных пунктов		сооружение	1, земельный	земельный	170	170	170	170	170	170
Иркутский	ИР.00.111418.0217	ИР.00.111418.0217	земельный участок	участковый	земельный	Иркутская область, Иркутский район, земельный участок, кадастровый номер "Иркутский", участок № 0114	1241	1241		частная	земли населенных пунктов	Подземельный строительный			земельный	1241	1241	1241	1241	1241	1241
Иркутский	ИР.00.111418.0205	ИР.00.111418.0205	земельный дом	участковый	земельный	Иркутская область, Иркутский район, земельный участок, кадастровый номер "Иркутский", № 0114	121,2	121,2		частная	земли населенных пунктов		земельный дом	1, земельный	земельный	121,2	121,2	121,2	121,2	121,2	121,2
Иркутский	ИР.00.111418.0207	ИР.00.111418.0207	сооружение	-	земельный	Иркутская область, Иркутский район, земельный участок, кадастровый номер "Иркутский", № 0114	112,80	111		частная	земли населенных пунктов		сооружение	1, земельный	земельный	112,80	112,80	112,80	112,80	112,80	112,80
Иркутский	ИР.00.111418.0215	ИР.00.111418.0215	земельный участок	участковый	земельный	Иркутская область, Иркутский район, земельный участок, кадастровый номер "Иркутский", участок № 0115	1241	1241		частная	земли населенных пунктов	Подземельный строительный			земельный	1241	1241	1241	1241	1241	1241
Иркутский	ИР.00.111418.0206	ИР.00.111418.0206	земельный участок	участковый	земельный	Иркутская Федерация, Иркутский район, земельный участок, кадастровый номер "Иркутский", участок № 0114,12	2482	2482		частная	земли населенных пунктов	Подземельный строительный			земельный	2482	2482	2482	2482	2482	2482
Иркутский	ИР.00.111418.0202	ИР.00.111418.0206	земельный дом	участковый	земельный	Иркутская Федерация, Иркутский район, земельный участок, кадастровый номер "Иркутский", д. № 0114,12	31,4	31		частная	земли населенных пунктов		земельный дом	1, земельный	земельный	31,4	31,4	31,4	31,4	31,4	31,4
Иркутский	ИР.00.111418.0206	ИР.00.111418.0206	сооружение	-	земельный	Иркутская Федерация, Иркутский район, земельный участок, кадастровый номер "Иркутский", д. № 0114,12	209,5	210		частная	земли населенных пунктов		сооружение	1, земельный	земельный	209,5	209,5	209,5	209,5	209,5	209,5
Иркутский	ИР.00.111418.0218	ИР.00.111418.0218	земельный участок	участковый	земельный	Иркутская область, Иркутский район, земельный участок, кадастровый номер "Иркутский", участок № 0110	1241	1241		частная	земли населенных пунктов	Подземельный строительный			земельный	1241	1241	1241	1241	1241	1241
Иркутский	ИР.00.111418.0218	ИР.00.111418.0218	земельный дом	участковый	земельный	Иркутская Федерация, Иркутский район, земельный участок, кадастровый номер "Иркутский", д. № 0110	225,8	228		частная	земли населенных пунктов		земельный дом	1, земельный	земельный	225,8	225,8	225,8	225,8	225,8	225,8
Иркутский	ИР.00.111418.0218	ИР.00.111418.0218	земельный дом	участковый	земельный	Иркутская Федерация, Иркутский район, земельный участок, кадастровый номер "Иркутский", д. № 0110	185	185		частная	земли населенных пунктов		земельный дом	1, земельный	земельный	185	185	185	185	185	185
Иркутский	ИР.00.111418.0217	ИР.00.111418.0217	земельный участок	участковый	земельный	Иркутская область, Иркутский район, земельный участок, кадастровый номер "Иркутский", участок № 0109	1241	1241		частная	земли населенных пунктов	Подземельный строительный			земельный	1241	1241	1241	1241	1241	1241

Район	Административный округ	Кадастровый номер земельного участка в границах кадастрового округа	Тип (код) участка	Вид земельности	Адрес	Площадь участка, кв. м.	Площадь застройки, кв. м.	Длина в зоне застройки (для линейных объектов), м	Формы собственности	Категория земель	Разрешенный вид использования	Назначение земельного участка	Характеристики объектов недвижимости (категория, назначение)	Вид назначения	6000	4000	3000	2000	1000	6000	
Иркутский		18.08.11418.0217	жилой дом	земельный	Иркутская область, Иркутский район, село Катангач, Агирь, домовладение многоквартирного товарищества "Тадарок", участок № 0-100	122,20	121			земельный	для размещения объектов недвижимости	жилой дом	земельный	земельный	121,20	121,20	121,20	121,20	121,20	121,20	
Иркутский		18.08.11418.0217	попечение	земельный	Иркутская область, Иркутский район, село Катангач, Агирь, домовладение многоквартирного товарищества "Тадарок", участок № 0-100	82,3	81			земельный	для размещения объектов недвижимости	попечение	земельный	земельный	82,3	82,3	82,3	82,3	82,3	82,3	
Иркутский		18.08.11418.0216	земельный участок	земельный	Иркутская область, Иркутский район, село Катангач, Агирь, домовладение многоквартирного товарищества "Тадарок", участок № 0-100	1241	1241			земельный	для размещения объектов недвижимости	земельный	земельный	земельный	1241	1241	1241	1241	1241	1241	
Иркутский		18.08.11418.0242	жилой дом	земельный	Иркутская область, Иркутский район, село Катангач, Агирь, домовладение многоквартирного товарищества "Тадарок", участок № 0-100	170,5	171		частная	земельный	для размещения объектов недвижимости	жилой дом	земельный	земельный	170,5	170,5	170,5	170,5	170,5	170,5	170,5
Иркутский		18.08.11418.0216	попечение	земельный	Иркутская область, Иркутский район, село Катангач, Агирь, домовладение многоквартирного товарищества "Тадарок", участок № 0-100	60,9	61		частная	земельный	для размещения объектов недвижимости	попечение	земельный	земельный	60,9	60,9	60,9	60,9	60,9	60,9	60,9
Иркутский		18.08.11418.0246	земельный участок	земельный	Иркутская область, Иркутский район, село Катангач, Агирь, домовладение многоквартирного товарищества "Тадарок", участок № 0-100	1241	1241		частная	земельный	для размещения объектов недвижимости	земельный	земельный	земельный	1241	1241	1241	1241	1241	1241	1241
Иркутский		18.08.11418.04128	земельный участок	земельный	Иркутская область, Иркутский район, село Катангач, Агирь, домовладение многоквартирного товарищества "Тадарок"	754	754		частная	земельный	для размещения объектов недвижимости	земельный	земельный	земельный	754	754	754	754	754	754	754
Иркутский		18.08.11418.10084	жилой дом	земельный	Иркутская область, Иркутский район, село Катангач, Агирь, домовладение многоквартирного товарищества "Тадарок", № 0-100	53,5	54		частная	земельный	для размещения объектов недвижимости	жилой дом	земельный	земельный	53,5	53,5	53,5	53,5	53,5	53,5	53,5
Иркутский		18.08.11418.14127	земельный участок	земельный	Иркутская область, Иркутский район, село Катангач, Агирь, домовладение многоквартирного товарищества "Тадарок"	487	487		частная	земельный	для размещения объектов недвижимости	земельный	земельный	земельный	487	487	487	487	487	487	487
Иркутский		18.08.11418.14130	жилой дом	земельный	Иркутская область, Иркутский район, село Катангач, Агирь, домовладение многоквартирного товарищества "Тадарок", № 0-100	43,4	43		частная	земельный	для размещения объектов недвижимости	жилой дом	земельный	земельный	43,4	43,4	43,4	43,4	43,4	43,4	43,4
Иркутский		18.08.11418.0284	земельный участок	земельный	Иркутская область, Иркутский район, село Катангач, Агирь, домовладение многоквартирного товарищества "Тадарок", участок № 0-100	1241	1241		частная	земельный	для размещения объектов недвижимости	земельный	земельный	земельный	1241	1241	1241	1241	1241	1241	1241
Иркутский		18.08.11418.04187	жилой дом	земельный	Иркутская область, Иркутский район, село Катангач, Агирь, домовладение многоквартирного товарищества "Тадарок", № 0-100	180	180		частная	земельный	для размещения объектов недвижимости	жилой дом	земельный	земельный	180	180	180	180	180	180	180
Иркутский		18.08.11418.0710	земельный участок	земельный	Иркутская область, Иркутский район, село Катангач, Агирь, домовладение многоквартирного товарищества "Тадарок", участок № 0-100	1241	1241		частная	земельный	для размещения объектов недвижимости	земельный	земельный	земельный	1241	1241	1241	1241	1241	1241	1241
Иркутский		18.08.11418.11118	земельный участок	земельный	Иркутская область, Иркутский район, село Катангач, Агирь, домовладение многоквартирного товарищества "Тадарок", № 0-100	1109	1109		частная	земельный	для размещения объектов недвижимости	земельный	земельный	земельный	1109	1109	1109	1109	1109	1109	1109

Район	Подразделный номер Бюджет	Каждому номеру земельного участка в кадастровом учете соответствует один объект	Тип (код) Объекта	Уч. номер	Вид земельности	Адрес	Площадь участка, кв.м.	Площадь застройки, кв.м.	Длина в зоне застройки (для линейных объектов), м	Форма собственности	Категория земель	Разрешенный вид использования	Назначение по ОПС	Характеристики (СФ, СФ, категория, категория, категория)	Вид назначения	6000	4000	8000	1000	1600	6000
Притурский	18.00.11418.7830	18.00.11418.7830	земельный участок	участный	земельный	Притурский район, село-поселок д. Ангар, земельный кадастровый номер участка "Тадарок", участок Б-122	1100	1100		частная	земли населенных пунктов	Подземельно-строительный		земельный	земельный	1100	1100	1100	1100	1100	1100
Притурский	18.00.11418.7838	18.00.11418.7838	земельный участок	участный	земельный	Притурский район, село-поселок д. Ангар, земельный кадастровый номер участка "Тадарок", участок Б-120	1100	1100		частная	земли населенных пунктов	Подземельно-строительный		земельный	земельный	1100	1100	1100	1100	1100	1100
Притурский	18.00.11418.7941	18.00.11418.7941	земельный участок	участный	земельный	Притурский район, село-поселок д. Ангар, земельный кадастровый номер участка "Тадарок", участок Б-125	1720	1720		частная	земли населенных пунктов	Подземельно-строительный		земельный	земельный	1720	1720	1720	1720	1720	1720
Притурский	18.00.11418.1159	18.00.11418.1159	жилой дом	участный	земельный	Республика Франция, Притурский район, земельный кадастровый номер участка "Тадарок", д. 05	146,4	146		частная	земли населенных пунктов		жилой дом	2, прочие территории	земельный	146,4	146,4	146,4	146,4	146,4	146,4
Притурский	18.00.11418.1174	18.00.11418.1174	земельный участок	участный	земельный	Республика Франция, Притурский район, земельный кадастровый номер участка "Тадарок", территория ДПТ "Тадарок", участок Б-27	1730	1730		частная	земли населенных пунктов	Подземельно-строительный		земельный	земельный	1730	1730	1730	1730	1730	1730
Притурский	18.00.11418.6342	18.00.11418.6342	земельный участок	участный	земельный	Притурский район, село-поселок д. Ангар, земельный кадастровый номер участка "Тадарок", участок Б-123	1327	1327			земли населенных пунктов	Подземельно-строительный		земельный	земельный	1327	1327	1327	1327	1327	1327
Притурский	18.00.11418.6342	18.00.11418.6342	жилой дом	участный	земельный	Притурский район, село-поселок д. Ангар, земельный кадастровый номер участка "Тадарок", участок Б-123	42,84	41			земли населенных пунктов		жилой дом	1, прочие территории	земельный	42,84	42,84	42,84	42,84	42,84	42,84
Притурский	18.00.11418.6340	18.00.11418.6340	земельный участок	участный	земельный	Притурский район, село-поселок д. Ангар, земельный кадастровый номер участка "Тадарок", участок Б-128	1327	1327			земли населенных пунктов	Подземельно-строительный		земельный	земельный	1327	1327	1327	1327	1327	1327
Притурский	18.00.11418.1156	18.00.11418.6340	жилой дом	участный	земельный	Республика Франция, Притурский район, земельный кадастровый номер участка "Тадарок", д. 05	184,4	183		частная	земли населенных пунктов		жилой дом	1, прочие территории	земельный	184,4	184,4	184,4	184,4	184,4	184,4
Притурский	18.00.11418.6319	18.00.11418.6319	земельный участок	участный	земельный	Притурский район, село-поселок д. Ангар, земельный кадастровый номер участка "Тадарок", участок Б-127	1327	1327			земли населенных пунктов	Подземельно-строительный		земельный	земельный	1327	1327	1327	1327	1327	1327
Притурский	18.00.11418.1118	18.00.11418.6319	жилой дом	участный	земельный	Притурский район, земельный кадастровый номер участка "Тадарок", д. 07	124,5	123		частная	земли населенных пунктов		жилой дом	2, дачные территории	земельный	124,5	124,5	124,5	124,5	124,5	124,5
Притурский	18.00.11418.6319	18.00.11418.6319	оборудованная		земельный	Притурский район, земельный кадастровый номер участка "Тадарок", № 0-17	96,9	97			земли населенных пунктов		оборудованная	2, дачные территории	земельный	96,9	96,9	96,9	96,9	96,9	96,9
Притурский	18.00.11418.6319	18.00.11418.6319	земельный участок	участный	земельный	Притурский район, село-поселок д. Ангар, земельный кадастровый номер участка "Тадарок", участок Б-125	1327	1327			земли населенных пунктов	Подземельно-строительный		земельный	земельный	1327	1327	1327	1327	1327	1327
Притурский	18.00.11418.9725	18.00.11418.6318	жилой дом	участный	земельный	Притурский район, село-поселок д. Ангар, земельный кадастровый номер участка "Тадарок", д. 0-05	234,3	234		частная	земли населенных пунктов		жилой дом	2, дачные территории	земельный	234,3	234,3	234,3	234,3	234,3	234,3





Район	Административный округ	Кадастровый номер земельного участка в границах земельного участка	Тип (ИМ) участка	Вид участка	Адрес	Площадь участка, кв. м.	Площадь земельного участка, кв. м.	Длина в границах земельного участка, м.	Форма собственности	Категория земель	Разрешенный вид использования	Земельный налог, руб.	Характеристики объектов недвижимости	Вид назначения	6000	4000	8000	1000	1600	6000	
Иркутский	ИР.00.11418.11353	ИР.00.11418.11353	земельный участок	участок	Иркутская Федерация, Иркутская область, Иркутский район, Иркутский, с/поселок поселение Иркутское, территория ДПТ Нордске	600	600		частная	земли населенных пунктов	Подземное строительство		земельный участок	земельный	600	600	600	600	600	600	600
Иркутский	ИР.00.11418.11315	ИР.00.11418.11315	земельный участок	участок	Иркутская Федерация, Иркутская область, Иркутский район, Иркутский, с/поселок поселение Иркутское, территория ДПТ Нордске	1507	1507		частная	земли населенных пунктов	Подземное строительство		земельный участок	земельный	1507	1507	1507	1507	1507	1507	1507
Иркутский	ИР.00.11418.11318	ИР.00.11418.11318	земельный участок	участок	Иркутская Федерация, Иркутская область, Иркутский район, Иркутский, с/поселок поселение Иркутское, территория ДПТ Нордске	1508	1508		частная	земли населенных пунктов	Подземное строительство		земельный участок	земельный	1508	1508	1508	1508	1508	1508	1508
Иркутский	ИР.00.11418.0545	ИР.00.11418.0545	земельный участок	участок	Иркутская область, Иркутский район, село-поселение д. Ангар, земельный участок № 5-52	1735	1735		частная	земли населенных пунктов	Подземное строительство		земельный участок	земельный	1735	1735	1735	1735	1735	1735	1735
Иркутский	ИР.00.11418.0550	ИР.00.11418.0550	земельный участок	участок	Иркутская область, Иркутский район, село-поселение д. Ангар, земельный участок № 5-51	1735	1735		частная	земли населенных пунктов	Подземное строительство		земельный участок	земельный	1735	1735	1735	1735	1735	1735	1735
Иркутский	ИР.00.11418.0540	ИР.00.11418.0540	земельный участок	участок	Иркутская область, Иркутский район, село-поселение д. Ангар, земельный участок № 5-51	52,8	53		частная	земли населенных пунктов	Подземное строительство		земельный участок	земельный	52,8	52,8	52,8	52,8	52,8	52,8	52,8
Иркутский	ИР.00.11418.0550	ИР.00.11418.0550	сооружение		Иркутская область, Иркутский район, село-поселение д. Ангар, земельный участок № 5-51	63	63		ИР.00.11418.0550	земли населенных пунктов	Подземное строительство		сооружение	сооружение	63	63	63	63	63	63	63
Иркутский	ИР.00.11418.0817	ИР.00.11418.0817	земельный участок	участок	Иркутская область, Иркутский район, село-поселение д. Ангар, земельный участок № 5-50	1735	1735		частная	земли населенных пунктов	Подземное строительство		земельный участок	земельный	1735	1735	1735	1735	1735	1735	1735
Иркутский	ИР.00.11418.0817	ИР.00.11418.0817	сооружение		Иркутская область, Иркутский район, село-поселение д. Ангар, земельный участок № 5-50	48	48		ИР.00.11418.0817	земли населенных пунктов	Подземное строительство		сооружение	сооружение	48	48	48	48	48	48	48
Иркутский	ИР.00.11418.11362	ИР.00.11418.11362	земельный участок	участок	Иркутская Федерация, Иркутская область, Иркутский район, Иркутский, с/поселок поселение Иркутское, территория ДПТ Нордске	900	900		частная	земли населенных пунктов	Подземное строительство		земельный участок	земельный	900	900	900	900	900	900	900
Иркутский	ИР.00.11418.11370	ИР.00.11418.11370	земельный участок	участок	Иркутская Федерация, Иркутская область, Иркутский район, Иркутский, с/поселок поселение Иркутское, территория ДПТ Нордске	900	900		частная	земли населенных пунктов	Подземное строительство		земельный участок	земельный	900	900	900	900	900	900	900
Иркутский	ИР.00.11418.11385	ИР.00.11418.11385	земельный участок	участок	Иркутская Федерация, Иркутская область, Иркутский район, Иркутский, с/поселок поселение Иркутское, территория ДПТ Нордске	900	900		частная	земли населенных пунктов	Подземное строительство		земельный участок	земельный	900	900	900	900	900	900	900
Иркутский	ИР.00.11418.11386	ИР.00.11418.11386	земельный участок	участок	Иркутская Федерация, Иркутская область, Иркутский район, Иркутский, с/поселок поселение Иркутское, территория ДПТ Нордске	900	900		частная	земли населенных пунктов	Подземное строительство		земельный участок	земельный	900	900	900	900	900	900	900
Иркутский	ИР.00.11418.0254	ИР.00.11418.0254	земельный участок	участок	Иркутская область, Иркутский район, село-поселение д. Ангар, земельный участок № 5-40	900	900		ИР.00.11418.0254	земли населенных пунктов	Подземное строительство		земельный участок	земельный	900	900	900	900	900	900	900



Район	Административный номер объекта	Кадастровый номер земельного участка по кадастровому району	Тип (код) участка	Вид земельности	Адрес	Площадь участка, кв.м.	Площадь земельного участка, кв.м.	Длина в зоне застройки (для линейных объектов), м	Формы собственности	Категория земель	Разрешенный вид использования	Земельный налог, руб.	Характеристики объектов недвижимости (категория, назначение)	Вид назначения земельности	6000	4000	8000	1000	1600	6000
Иркутский	18.00.11418.0341	18.00.11418.0341	земельный участок	земельный	Иркутская область, Иркутский район, село Катангачи, д. Ангара, земельный кадастровый номер участка "Иркутский", участок №А.17	1000	1000		частная	земли сельскохозяйственного назначения	Подземельное строительство		земельный	1000	1000	1000	1000	1000	1000	
Иркутский	18.00.11418.0340	18.00.11418.0340	земельный участок	земельный	Иркутская область, Иркутский район, село Катангачи, д. Ангара, земельный кадастровый номер участка "Иркутский", участок №А.18	1000	1000		частная	земли сельскохозяйственного назначения	Подземельное строительство		земельный	1000	1000	1000	1000	1000	1000	
Иркутский	18.00.11418.0340	18.00.11418.0340	жилой дом	земельный	Российская Федерация, Иркутская область, село Катангачи, д. Ангара, земельный кадастровый номер участка "Иркутский", д. А.55	192	192		частная	земли сельскохозяйственного назначения		жилой дом	1, дачные участки	192	192	192	192	192	192	
Иркутский	18.00.11418.0407	18.00.11418.0407	земельный участок	земельный	Российская Федерация, Иркутская область, Иркутский район, село Катангачи, д. Ангара, земельный кадастровый номер участка "Иркутский"	600	600		частная	земли сельскохозяйственного назначения	Подземельное строительство		земельный	600	600	600	600	600	600	
Иркутский	18.00.11418.0406	18.00.11418.0406	земельный участок	земельный	Российская Федерация, Иркутская область, Иркутский район, село Катангачи, д. Ангара, земельный кадастровый номер участка "Иркутский"	600	600		частная	земли сельскохозяйственного назначения	Подземельное строительство		земельный	600	600	600	600	600	600	
Иркутский	18.00.11418.0343	18.00.11418.0343	земельный участок	земельный	Иркутская область, Иркутский район, село Катангачи, д. Ангара, земельный кадастровый номер участка "Иркутский", участок №А.14	1200	1200		частная	земли сельскохозяйственного назначения	Подземельное строительство		земельный	1200	1200	1200	1200	1200	1200	
Иркутский	18.00.11418.0344	18.00.11418.0344	жилой дом	земельный	Российская Федерация, Иркутская область, Иркутский район, село Катангачи, д. Ангара, земельный кадастровый номер участка "Иркутский", д. А.14	19,4	19,4		частная	земли сельскохозяйственного назначения		жилой дом	1, прочие территории	19,4	19,4	19,4	19,4	19,4	19,4	
Иркутский		18.00.11418.0343	строения		Российская Федерация, Иркутская область, Иркутский район, село Катангачи, д. Ангара, земельный кадастровый номер участка "Иркутский", д. А.14	163,4	163,4			земли сельскохозяйственного назначения		строения		163,4	163,4	163,4	163,4	163,4	163,4	
Иркутский	18.00.11418.0342	18.00.11418.0342	земельный участок	земельный	Иркутская область, Иркутский район, село Катангачи, д. Ангара, земельный кадастровый номер участка "Иркутский", участок №А.13	1200	1200		частная	земли сельскохозяйственного назначения	Подземельное строительство		земельный	1200	1200	1200	1200	1200	1200	
Иркутский	18.00.11418.0342	18.00.11418.0342	жилой дом	земельный	Российская Федерация, Иркутская область, Иркутский район, село Катангачи, д. Ангара, земельный кадастровый номер участка "Иркутский", д. А.13	18,1	18,1		частная	земли сельскохозяйственного назначения		жилой дом	1, прочие территории	18,1	18,1	18,1	18,1	18,1	18,1	
Иркутский	18.00.11418.0339	18.00.11418.0339	земельный участок	земельный	Иркутская область, Иркутский район, село Катангачи, д. Ангара, земельный кадастровый номер участка "Иркутский", участок №А.12	1200	1200		частная	земли сельскохозяйственного назначения	Подземельное строительство		земельный	1200	1200	1200	1200	1200	1200	
Иркутский	18.00.11418.0340	18.00.11418.0340	земельный участок	земельный	Российская Федерация, Иркутская область, Иркутский район, село Катангачи, д. Ангара, земельный кадастровый номер участка "Иркутский", участок №А.11	1200	1200		частная	земли сельскохозяйственного назначения	Подземельное строительство		земельный	1200	1200	1200	1200	1200	1200	
Иркутский	18.00.11418.0347	18.00.11418.0347	земельный участок	земельный	Иркутская область, Иркутский район, село Катангачи, д. Ангара, земельный кадастровый номер участка "Иркутский", участок №А.10	1200	1200		частная	земли сельскохозяйственного назначения	Подземельное строительство		земельный	1200	1200	1200	1200	1200	1200	









Район	Административный округ	Кадастровый номер земельного участка по кадастровому району	Тип (ИМЖ) участка	Уч. номер	Вид назначения	Адрес	Площадь участка, кв. м	Площадь земельного участка, кв. м	Длина в границах земельного участка, м	Формы собственности	Категория земель	Регистрационный вид использования	Назначение по ОПС	Характеристики (С/З, категория земель, вид назначения)	Вид собственности	6000	4000	3000	2000	1000	6000
Иркутский	ИР.00.11418.01339	ИР.00.11418.01339	земельный участок	участковый	земельный	Иркутская Федерация, Иркутская область, Иркутский район, Иркутский, сельское поселение Иркутское, территория ДПТ "Иркутское"	1145	1145		частная	земли сельскохозяйственного назначения	для размещения объектов			земельный	1145	1145	1145	1145	1145	1145
Иркутский	ИР.00.11418.01342	ИР.00.11418.01342	земельный участок	участковый	земельный	Иркутская Федерация, Иркутская область, Иркутский район, Иркутский, сельское поселение Иркутское, территория ДПТ "Иркутское"	1142	1142		частная	земли сельскохозяйственного назначения	для размещения объектов			земельный	1142	1142	1142	1142	1142	1142
Иркутский	ИР.00.11418.01320	ИР.00.11418.01320	земельный участок	участковый	земельный	Иркутская Федерация, Иркутская область, Иркутский район, Иркутский, сельское поселение Иркутское, территория ДПТ "Иркутское"	1141	1141		частная	земли сельскохозяйственного назначения	для размещения объектов			земельный	1141	1141	1141	1141	1141	1141
Иркутский	ИР.00.11418.01319	ИР.00.11418.01319	земельный участок	участковый	земельный	Иркутская Федерация, Иркутская область, Иркутский район, Иркутский, сельское поселение Иркутское, территория ДПТ "Иркутское"	1142	1142		частная	земли сельскохозяйственного назначения	для размещения объектов			земельный	1142	1142	1142	1142	1142	1142
Иркутский	ИР.00.11418.01318	ИР.00.11418.01318	земельный участок	участковый	земельный	Иркутская Федерация, Иркутская область, Иркутский район, Иркутский, сельское поселение Иркутское, территория ДПТ "Иркутское"	1139	1139		частная	земли сельскохозяйственного назначения	для размещения объектов			земельный	1139	1139	1139	1139	1139	1139
Иркутский	ИР.00.11418.0111	ИР.00.11418.0111	земельный участок	участковый	земельный	Иркутская область, Иркутский район, село-поселение А. Ангар, земельный комплекс с кадастровым номером "Иркутское", участок №47	1200	1200		частная	земли сельскохозяйственного назначения	для размещения объектов	подземельно-строительный		земельный	1200	1200	1200	1200	1200	1200
Иркутский	ИР.00.11418.0112	ИР.00.11418.0112	земельный участок	участковый	земельный	Иркутская область, Иркутский район, село-поселение А. Ангар, земельный комплекс с кадастровым номером "Иркутское", участок №46	1200	1200		частная	земли сельскохозяйственного назначения	для размещения объектов	подземельно-строительный		земельный	1200	1200	1200	1200	1200	1200
Иркутский	ИР.00.11418.0111	ИР.00.11418.0111	земельный участок	участковый	земельный	Иркутская область, Иркутский район, село-поселение А. Ангар, земельный комплекс с кадастровым номером "Иркутское", участок №45	1000	1000		частная	земли сельскохозяйственного назначения	для размещения объектов	для размещения объектов		земельный	1000	1000	1000	1000	1000	1000
Иркутский	ИР.00.11418.0092	ИР.00.11418.0092	земельный участок	участковый	земельный	Иркутская область, Иркутский район, село-поселение А. Ангар, земельный комплекс с кадастровым номером "Иркутское", участок №44	1000	1000		частная	земли сельскохозяйственного назначения	для размещения объектов	подземельно-строительный		земельный	1000	1000	1000	1000	1000	1000
Иркутский	ИР.00.11418.0114	ИР.00.11418.0092	земельный участок	участковый	земельный	Иркутская область, Иркутский район, село-поселение А. Ангар, земельный комплекс с кадастровым номером "Иркутское", д. №45	111,2	111		частная	земли сельскохозяйственного назначения	для размещения объектов	для размещения объектов	1, прочие территории	земельный	111,2	111,2	111,2	111,2	111,2	111,2
Иркутский	ИР.00.11418.0102	ИР.00.11418.0102	земельный участок	участковый	земельный	Иркутская Федерация, Иркутская область, Иркутский район, село-поселение А. Ангар, ДПТ "Иркутское", участок №44	1000	1000		частная	земли сельскохозяйственного назначения	для размещения объектов	для размещения объектов		земельный	1000	1000	1000	1000	1000	1000
Иркутский	ИР.00.11418.01359	ИР.00.11418.01359	земельный участок	участковый	земельный	Иркутская Федерация, Иркутская область, Иркутский район, Иркутское, территория ДПТ "Иркутское", участок №43	1198	1198		частная	земли сельскохозяйственного назначения	для размещения объектов	для размещения объектов		земельный	1198	1198	1198	1198	1198	1198
Иркутский	ИР.00.11418.02027	ИР.00.11418.01027	земельный участок	участковый	земельный	Иркутская Федерация, Иркутская область, Иркутский район, село-поселение А. Ангар, земельный комплекс с кадастровым номером "Иркутское", участок № А.42/1	600	600		частная	земли сельскохозяйственного назначения	для размещения объектов	подземельно-строительный		земельный	600	600	600	600	600	600
Иркутский	ИР.00.11418.02013	ИР.00.11418.01027	земельный участок	участковый	земельный	Иркутская область, Иркутский район, село-поселение А. Ангар, земельный комплекс с кадастровым номером "Иркутское", д. №42/1	38,6	38		частная	земли сельскохозяйственного назначения	для размещения объектов	для размещения объектов		земельный	38,6	38,6	38,6	38,6	38,6	38,6











Район	Административный номер	Кадастровый номер земельного участка в Едином государственном реестре недвижимости	Тип (код) участка	Вид разрешенного использования	Адрес	Площадь участка, кв. м.	Площадь застройки, кв. м.	Длина в границах земельного участка, м	Формы собственности	Категория земель	Разрешенный вид использования	Земельный налог, руб.	Характеристики объектов недвижимости (площадь, категория)	Вид назначения	6000	4000	3000	2000	1000	5000		
Иркутский	18.00.11418.15164	18.00.11418.15164	земельный участок	участковый	Иркутская Федерация, Иркутский район, муниципальный район Иркутский, сельское поселение Иркутское, территория ДПТ Нордленд	1000	1000		частная	земли населенных пунктов для размещения объектов	Благоустройство территории		земельный участок	земельный	1000	1000	1000	1000	1000	1000	1000	
Иркутский	18.00.11418.15160	18.00.11418.15160	земельный участок	участковый	Иркутская Федерация, Иркутский район, муниципальный район Иркутский, сельское поселение Иркутское, территория ДПТ Нордленд, участок А.3	1000	1000		частная	земли населенных пунктов для размещения объектов	Благоустройство территории		земельный участок	земельный	1000	1000	1000	1000	1000	1000	1000	
Иркутский	18.00.11418.15168	18.00.11418.15168	земельный участок	участковый	Иркутская Федерация, Иркутский район, муниципальный район Иркутский, сельское поселение Иркутское, территория ДПТ Нордленд, участок А.2	1000	1000		частная	земли населенных пунктов для размещения объектов	Благоустройство территории		земельный участок	земельный	1000	1000	1000	1000	1000	1000	1000	
Иркутский	18.00.11418.15168	18.00.11418.15168	земельный участок	участковый	Иркутская область, Иркутский район, административно-территориальное образование "Аldагиринский", участок №154	721	182			земли населенных пунктов для размещения объектов	Благоустройство территории		земельный участок	земельный	0	0	0	0	0	0	72	182
Иркутский		18.00.11418.15168	сооружение		Иркутская область, Иркутский район, административно-территориальное образование "Аldагиринский", участок №154	38,5	39			земли населенных пунктов для размещения объектов		сооружение	земельный участок	земельный	0	0	0	0	0	38,5	38,5	38,5
Иркутский	18.00.11418.15214	18.00.11418.15214	земельный участок	участковый	Иркутская область, Иркутский район, административно-территориальное образование "Аldагиринский", участок №159	181	213			земли населенных пунктов для размещения объектов	Благоустройство территории		земельный участок	земельный	15	25	25	187	190	190	211	
Иркутский		18.00.11418.15214	малый дом		Иркутская область, Иркутский район, административно-территориальное образование "Аldагиринский", участок №159	40	40			земли населенных пунктов для размещения объектов		малый дом	земельный участок	земельный	0	0	0	0	0	40	40	40
Иркутский	18.00.11418.15171	18.00.11418.15171	земельный участок	участковый	Иркутская область, Иркутский район, административно-территориальное образование "Аldагиринский", участок №174	528	338			земли населенных пунктов для размещения объектов	Благоустройство территории		земельный участок	земельный	98	101	104	121	130	130	138	
Иркутский		18.00.11418.15171	сооружение		Иркутская область, Иркутский район, административно-территориальное образование "Аldагиринский", участок №174	71	71			земли населенных пунктов для размещения объектов		сооружение	земельный участок	земельный	0	0	0	0	0	71	71	71
Иркутский	18.00.11418.15175	18.00.11418.15175	земельный участок	участковый	Иркутская область, Иркутский район, территория собственности администрации "Аldагиринский", участок №175	550	252		частная	земли населенных пунктов для размещения объектов	Благоустройство территории		земельный участок	земельный	80	95	100	112	116	116	257	
Иркутский	18.00.11418.15199	18.00.11418.15199	малый дом	участковый	Иркутская область, Иркутский район, территория собственности администрации "Аldагиринский", участок №175	46,8	47		частная	земли населенных пунктов для размещения объектов		малый дом	земельный участок	земельный	0	0	0	0	0	0	46,8	
Иркутский	18.00.11418.15177	18.00.11418.15177	земельный участок	участковый	Иркутская область, Иркутский район, территория собственности администрации "Аldагиринский", участок №184-а	180	213		частная	земли населенных пунктов для размещения объектов	Благоустройство территории		земельный участок	земельный	12	46	49	112	110	110	213	
Иркутский	18.00.11418.15171	18.00.11418.15171	земельный участок	участковый	Иркутская область, Иркутский район, территория собственности администрации "Аldагиринский", участок №185	790	188		частная	земли населенных пунктов для размещения объектов	Благоустройство территории		земельный участок	земельный	0	0	0	15	50	50	188	
Иркутский	18.00.11418.15479	18.00.11418.15479	земельный участок	участковый	Иркутская область, Иркутский район, территория собственности администрации "Аldагиринский", участок №193	473	47		частная	земли населенных пунктов для размещения объектов	Благоустройство территории		земельный участок	земельный	0	0	0	0	0	0	0	47
Иркутский	18.00.11418.15105	18.00.11418.15105	земельный участок	участковый	Иркутская область, Иркутский район	155403	155403			земли населенных пунктов для размещения объектов	для промышленной разработки месторождений полезных ископаемых, объектов, связанных с добычей полезных ископаемых, объектов, связанных с переработкой полезных ископаемых		земельный участок	земельный	53742	376195	107484	115411	155403	155403	155403	

Район	Административный район	Кадастровый номер земельного участка по общему кадастровому району	Тип (код) участка	Уч. номер	Вид назначения	Адрес	Площадь участка, кв. м.	Площадь застройки, кв. м.	Длина в зоне застройки, фронтальный размер участка, м.	Формы собственности	Категория земель	Разрешенный вид использования	Назначение по ОПС	Характеристики ОПС (этажность, материал, количество)	Вид назначения	6000	4000	3000	2000	1000	6000	
Иркутский	Иркутский	ИР 00:11418:3149	земельный участок	участок	земельный	Иркутская область, Иркутский район, администрация муниципального образования "Аldагирский улус", участок № 199	1080	109		частная	земли населенных пунктов	для размещения объектов размещения			земельный	0	0	0	0	0	0	109
Иркутский	Иркутский	ИР 00:11418:3419	земельный участок	участок	земельный	Иркутская область, Иркутский район, администрация муниципального образования "Аldагирский улус", участок № 199 А	1877	375		частная	земли населенных пунктов	для размещения объектов размещения			земельный	0	0	0	0	0	94	375
Иркутский	Иркутский	ИР 00:11418:3419	жилой дом		земельный	Иркутская область, Иркутский район, администрация муниципального образования "Аldагирский улус", участок № 199 А	48,70	49			земли населенных пунктов		жилой дом		земельный	0	0	0	0	0	0	48,70
Иркутский	Иркутский	ИР 00:11418:1818	земельный участок	участок	земельный	Иркутская область, Иркутский район, администрация муниципального образования "Аldагирский улус", участок № 200	2208	150			земли населенных пунктов	для размещения объектов размещения			земельный	0	0	0	0	0	0	150
Иркутский	Иркутский	ИР 00:11418:1811	земельный участок	участок	земельный	Иркутская область, Иркутский район, администрация муниципального образования "Аldагирский улус", участок № 209	1300	100			земли населенных пунктов	для размещения объектов размещения			земельный	0	17	113	200	200	200	100
Иркутский	Иркутский	ИР 00:11418:2015	земельный участок	участок	земельный	Иркутская область, Иркутский район, администрация муниципального образования "Аldагирский улус", участок № 221	1004	274			земли населенных пунктов	для размещения объектов размещения			земельный	0	0	81	161	100	100	274
Иркутский	Иркутский	ИР 00:11418:2015	жилой дом		земельный	Иркутская область, Иркутский район, администрация муниципального образования "Аldагирский улус", участок № 221	52	52			земли населенных пунктов		жилой дом		земельный	0	0	0	0	0	0	52
Иркутский	Иркутский	ИР 00:11418:1199	земельный участок	участок	земельный	г. Иркутский, м. 7-й микрорайон, территория ул. № 212	1240	812		частная	земли населенных пунктов	для размещения объектов размещения			земельный	0	210	524	837	640	640	812
Иркутский	Иркутский	ИР 00:11418:1199	жилой дом		земельный	г. Иркутский, м. 7-й микрорайон, территория ул. № 212	50	52			земли населенных пунктов		жилой дом		земельный	0	0	52	52	52	52	52
Иркутский	Иркутский	ИР 00:11418:8223	земельный участок	участок	земельный	Иркутская область, Иркутский район, администрация муниципального образования "Аldагирский улус", участок № 214	1018	662			земли населенных пунктов	для размещения объектов размещения			земельный	0	111	653	503	520	520	662
Иркутский	Иркутский	ИР 00:11418:8223	жилой дом		земельный	Иркутская область, Иркутский район, администрация муниципального образования "Аldагирский улус", участок № 214	45,5	46			земли населенных пунктов		жилой дом		земельный	0	0	0	0	0	0	45,5
Иркутский	Иркутский	ИР 00:11418:3073	земельный участок	участок	земельный	Иркутская область, Иркутский район, администрация муниципального образования "Аldагирский улус", участок № 214 "А"	1054	458			земли населенных пунктов	для размещения объектов размещения			земельный	0	12	240	320	300	300	458
Иркутский	Иркутский	ИР 00:11418:3073	жилой дом		земельный	Иркутская область, Иркутский район, администрация муниципального образования "Аldагирский улус", участок № 214 "А"	60	60			земли населенных пунктов		жилой дом		земельный	0	0	0	0	0	0	60
Иркутский	Иркутский	ИР 00:11418:3712	земельный участок	участок	земельный	Иркутская область, Иркутский район, администрация муниципального образования "Аldагирский улус", участок № 218	878	203			земли населенных пунктов	для размещения объектов размещения			земельный	0	0	15	90	100	100	203
Иркутский	Иркутский	ИР 00:11418:2845	земельный участок	участок	земельный	Иркутская область, Иркутский район, администрация муниципального образования "Аldагирский улус", участок № 253а	704	154		частная	земли населенных пунктов	для размещения объектов размещения			земельный	0	0	0	0	0	0	154
Иркутский	Иркутский	ИР 00:11418:3049	жилой дом		земельный	Иркутская область, Иркутский район, администрация муниципального образования "Аldагирский улус", участок № 253а	59,2	60			земли населенных пунктов		жилой дом		земельный	0	0	0	0	0	0	59,2
Иркутский	Иркутский	ИР 00:11418:0451	земельный участок	участок	земельный	Иркутская область, Иркутский район, администрация муниципального образования "Аldагирский улус", участок № 266	800	121			земли населенных пунктов	для размещения объектов размещения			земельный	0	0	0	0	0	0	121

Работы	Подразительный номер	Кадровый номер	Тип (ИМД) Объекта	Вид деятельности	Адрес	Площадь объекта, кв.м.	Площадь помещений, кв.м.	Длина в габаритном разрезе объекта, м	Формы собственности	Категория земель	Разрешенный вид использования	Земельный налог, руб.	Характеристики ОС (площадь, материал, количество)	Вид назначения	6000	4000	3000	2000	1000	6000	
Прочный	18.06.110201.280	18.06.110201.280	земельный участок	уличный	Ярославская область, Ярославский район, д. Ангары, ул. Подгорная, 18	1961	196	-	-	земли населенных пунктов	для индивидуального жилищного строительства		металлопластик	металлопластик	0	0	0	0	0	0	196
Прочный	18.06.110201.285	18.06.110201.285	земельный участок	уличный	Ярославская область, Ярославский район, д. Ангары, ул. Подгорная, 18	2193	338	-	-	земли населенных пунктов	для индивидуального жилищного строительства		металлопластик	металлопластик	0	0	0	0	11	30	339
Прочный	18.06.111418.2448	18.06.111418.2448	земельный участок	уличный	Ярославская область, Ярославский район, промышленная зона, поселок д. Ангары, ул. Подгорная, земельный участок 14	823	41	-	-	земли населенных пунктов	для индивидуального жилищного строительства		металлопластик	металлопластик	0	0	0	0	0	0	11
Прочный	18.06.110201.287	18.06.110201.287	земельный участок	уличный	Ярославская область, Ярославский район, д. Ангары, ул. Подгорная, №12	854	134	-	частная	земли населенных пунктов	для индивидуального жилищного строительства		металлопластик	металлопластик	0	0	0	0	0	0	134
Прочный	18.06.110201.51	18.06.110201.51	земельный участок	уличный	г. Ярославль, д. Ангары ул. Подгорная, 8	2281	1755	-	-	земли населенных пунктов	для индивидуального жилищного строительства		металлопластик	металлопластик	0	150	752	836	1114	1715	1715
Прочный	18.06.110201.51	18.06.110201.51	сооружение	-	г. Ярославль, д. Ангары ул. Подгорная, 8	90	90	-	-	земли населенных пунктов	для индивидуального жилищного строительства	сооружение	металлопластик	металлопластик	0	0	0	0	0	0	90
Прочный	18.06.110201.15	18.06.110201.15	земельный участок	уличный	Ярославская обл., Ярославский р-н, д. Ангары, ул. Подгорная, 10	1590	64	-	-	земли населенных пунктов	для ведения личного подсобного хозяйства		металлопластик	металлопластик	0	0	0	0	0	0	64
Прочный	18.06.110201.433	18.06.110201.433	земельный участок	уличный	Ярославская область, Ярославский район, д. Ангары, ул. Березовая, 21	2003	160	-	-	земли населенных пунктов	под индивидуальное строительство объектов недвижимости		металлопластик	металлопластик	0	0	0	0	0	0	160
Прочный	18.06.110201.424	18.06.110201.424	земельный участок	уличный	Ярославская область, Ярославский район, д. Ангары, ул. Березовая, 43	600	274	-	-	земли населенных пунктов	для ведения личного подсобного хозяйства		металлопластик	металлопластик	0	0	0	0	0	55	274
Прочный	18.06.110201.424	18.06.110201.424	высокий дом	-	Ярославская область, Ярославский район, д. Ангары, ул. Березовая, 43	68,75	76	-	-	земли населенных пунктов	для ведения личного подсобного хозяйства	высокий дом	металлопластик	металлопластик	0	0	0	0	0	0	68,75
Прочный	18.06.110201.424	18.06.110201.424	сооружение	-	Ярославская область, Ярославский район, д. Ангары, ул. Березовая, 43	455	455	-	-	земли населенных пунктов	для ведения личного подсобного хозяйства	сооружение	металлопластик	металлопластик	0	0	455	455	455	455	455
Прочный	18.06.110201.276	18.06.110201.276	земельный участок	уличный	Ярославская область, Ярославский район, д. Ангары, ул. Березовая, 14	1000	650	-	частная	земли населенных пунктов	для ведения личного подсобного хозяйства		металлопластик	металлопластик	0	0	312	319	325	325	650
Прочный	18.06.110201.92	18.06.110201.92	земельный участок	уличный	Ярославская область, Ярославский район, Угличское поселение, поселок д. Ангары, ул. Березовая, земельный участок 14/1	1297	259	-	частная	земли населенных пунктов	для ведения личного подсобного хозяйства		металлопластик	металлопластик	0	0	0	0	0	0	259
Прочный	18.06.110201.92	18.06.110201.92	сооружение	-	Ярославская область, Ярославский район, Угличское поселение, поселок д. Ангары, ул. Березовая, земельный участок 14/1	12	12	-	-	земли населенных пунктов	для ведения личного подсобного хозяйства	сооружение	металлопластик	металлопластик	0	0	12	12	12	12	12
Прочный	18.06.110201.688	18.06.110201.688	земельный участок	уличный	Ярославская область, Ярославский район, Угличское поселение, поселок д. Ангары, ул. Березовая, земельный участок 65	600	120	-	частная	земли населенных пунктов	для индивидуального жилищного строительства		металлопластик	металлопластик	0	0	0	0	0	0	120
Прочный	18.06.110201.687	18.06.110201.687	земельный участок	уличный	Ярославская область, Ярославский район, Угличское поселение, поселок д. Ангары, ул. Березовая, земельный участок 65	600	270	-	частная	земли населенных пунктов	для индивидуального жилищного строительства		металлопластик	металлопластик	0	0	0	0	0	10	270
Прочный	18.06.110201.680	18.06.110201.680	высокий дом	-	Ярославская область, Ярославский район, Угличское поселение, поселок д. Ангары, ул. Березовая, дом 65	70,4	70	-	частная	земли населенных пунктов	для индивидуального жилищного строительства	высокий дом	металлопластик	металлопластик	0	0	0	0	0	0	70,4
Прочный	18.06.110201.26	18.06.110201.26	земельный участок	уличный	Ярославская область, Ярославский район, д. Ангары, ул. Березовая, 62	1650	1223	-	-	земли населенных пунктов	для индивидуального жилищного строительства		металлопластик	металлопластик	0	0	0	0	86	428	1223
Прочный	18.06.110201.25	18.06.110201.25	земельный участок	уличный	Ярославская область, Ярославский район, д. Ангары, ул. Березовая, 62	620	44	-	частная	земли населенных пунктов	для ведения личного подсобного хозяйства		металлопластик	металлопластик	0	0	0	0	0	0	44
Прочный	18.06.110201.24	18.06.110201.24	земельный участок	уличный	Ярославская обл., Ярославский р-н, д. Ангары, ул. Березовая, 4а	534	373	-	-	земли населенных пунктов	для индивидуального жилищного строительства		металлопластик	металлопластик	0	0	4	30	160	373	
Прочный	18.06.110201.11	18.06.110201.11	земельный участок	уличный	Ярославская область, Ярославский район, д. Ангары, ул. Березовая, 4	900	499	-	-	земли населенных пунктов	для индивидуального жилищного строительства		металлопластик	металлопластик	0	0	10	89	190	499	
Прочный	18.06.110201.21	18.06.110201.21	сооружение	-	Ярославская область, Ярославский район, д. Ангары, ул. Березовая, 4	49,3	50	-	-	земли населенных пунктов	для индивидуального жилищного строительства	сооружение	металлопластик	металлопластик	0	0	0	0	0	0	49,3
Прочный	18.06.110201.21	18.06.110201.21	земельный участок	уличный	Ярославская область, Ярославский район, д. Ангары, ул. Березовая, 4Г	1378	482	-	частная	земли населенных пунктов	для индивидуального жилищного строительства		металлопластик	металлопластик	0	0	0	0	0	0	482
Прочный	18.06.110201.11	18.06.110201.11	земельный участок	уличный	Ярославская область, Ярославский район, д. Ангары, ул. Березовая, 2	1214	1214	-	-	земли населенных пунктов	для индивидуального жилищного строительства		металлопластик	металлопластик	89	276	623	818	1168	1214	
Прочный	18.06.110201.617	18.06.110201.617	высокий дом	-	Ярославская область, Ярославский район, д. Ангары, ул. Березовая, д. 2	247	247	-	частная	земли населенных пунктов	для индивидуального жилищного строительства	высокий дом	металлопластик	металлопластик	247	247	247	247	247	247	247

Район	Административный номер участка	Кадастровый номер земельного участка по общему кадастру	Тип (ИМЖ) участка	Вид разрешенного использования	Адрес	Площадь участка, кв. м	Площадь застроенной территории, кв. м	Длина в границах земельного участка, м	Формы собственности	Категория земель	Разрешенный вид использования	Земельный налог, руб.	Характеристики объектов недвижимости (площадь, категория)	Вид назначения	6000	4000	3000	2000	1000	5000	
Иркутский		18.08.110201.13	сооружение	земельный участок	Иркутская область, Иркутский район, д. Ангары, ул. Барятинская, д. 2	81,2	81		частная	земельный участок		ипотечный	земельный участок	земельный	0	0	0	0	0	81,2	81,2
Иркутский	18.08.110201.513	18.08.110201.513	земельный участок	земельный участок	Иркутская Федерация, Иркутская область, Иркутский район, д. Ангары, ул. Барятинская, 1 "А"	450	203		частная	земельный участок	для индивидуального жилищного строительства		земельный участок	земельный	0	0	0	0	0	0	450
Иркутский	18.08.110201.575	18.08.110201.575	земельный участок	земельный участок	Иркутская Федерация, Иркутская область, Иркутский район, д. Ангары, ул. Барятинская, 1 "Б"	1200	950		частная	земельный участок	для индивидуального жилищного строительства		земельный участок	земельный	0	0	484	544	742	900	
Иркутский	18.08.110201.677	18.08.110201.677	жилой дом	земельный участок	Иркутская Федерация, Иркутская область, Иркутский район, д. Ангары, ул. Барятинская, д. 4 "Б"	85,3	85		частная	земельный участок		жилой дом 1, д/решение	жилой дом	земельный	0	0	85,3	85,3	85,3	85,3	85,3
Иркутский	18.08.110201.718	18.08.110201.718	земельный участок	земельный участок	Иркутская обл., Иркутский р-н, администрация муниципального образования "Саянский район", ул. Набережная, участок 24	1200	1073		частная	земельный участок	для ведения садоводства		земельный участок	земельный	0	0	688	821	912	1073	1200
Иркутский	18.08.000000.303	18.08.000000.303	земельный участок	земельный участок	Иркутская обл., р-н Иркутский, в м. Вельяминовское	14885	1028		частная	земельный участок	для садоводства		земельный участок	земельный	0	0	818	882	907	1008	
Иркутский	18.08.11418.15563	18.08.11418.15563	земельный участок	земельный участок	Иркутская Федерация, Иркутская область, Иркутский район, Иркутский, сельское поселение Урловское, деревня Ангары, улица Барятинская, земельный участок 27	1170	1170		частная	земельный участок	для ведения садоводства		земельный участок	земельный	1002	1170	1170	1170	1170	1170	1170
Иркутский	18.08.11418.15562	18.08.11418.15562	земельный участок	земельный участок	Иркутская Федерация, Иркутская область, Иркутский район, Иркутский, сельское поселение Урловское, деревня Ангары, улица Барятинская, земельный участок 28	1100	1100		частная	земельный участок	для ведения садоводства		земельный участок	земельный	102	1100	1100	1100	1100	1100	1100
Иркутский	18.08.11418.15560	18.08.11418.15560	жилой дом	земельный участок	Иркутская Федерация, Иркутская область, Иркутский район, Иркутский, сельское поселение Урловское, д. Ангары, ул. Барятинская, 2 "Б"	101,7	101		частная	земельный участок		жилой дом 1, д/решение	жилой дом	земельный	101,7	101,7	101,7	101,7	101,7	101,7	101,7
Иркутский	18.08.11418.15561	18.08.11418.15561	земельный участок	земельный участок	Иркутская Федерация, Иркутская область, Иркутский район, Иркутский, сельское поселение Урловское, деревня Ангары, улица Барятинская, земельный участок 1	1141	1141		частная	земельный участок	для ведения садоводства		земельный участок	земельный	1141	1141	1141	1141	1141	1141	1141
Иркутский	18.08.11418.15560	18.08.11418.15560	земельный участок	земельный участок	Иркутская Федерация, Иркутская область, Иркутский район, Иркутский, сельское поселение Урловское, д. Ангары, ул. Саянская, земельный участок 2 А	520	520		частная	земельный участок	для ведения садоводства		земельный участок	земельный	520	520	520	520	520	520	520
Иркутский	18.08.11418.15559	18.08.11418.15559	земельный участок	земельный участок	Иркутская Федерация, Иркутская область, Иркутский район, Иркутский, сельское поселение Урловское, д. Ангары, ул. Саянская, земельный участок 2	520	520		частная	земельный участок	для ведения садоводства		земельный участок	земельный	520	520	520	520	520	520	520
Иркутский	18.08.11418.15561	18.08.11418.15561	земельный участок	земельный участок	Иркутская Федерация, Иркутская область, Иркутский район, Иркутский, сельское поселение Урловское, с/пос. Ангары, д.т. "Иркутское"	841	841		частная	земельный участок	для ведения садоводства		земельный участок	земельный	841	841	841	841	841	841	841
Иркутский	18.08.11418.15564	18.08.11418.15564	жилой дом	земельный участок	Иркутская Федерация, Иркутская область, Иркутский район, Иркутский, сельское поселение Урловское, с/пос. Ангары, д.т. "Иркутское", 4	31,3	31		частная	земельный участок		жилой дом 1, д/решение	жилой дом	земельный	31,3	31,3	31,3	31,3	31,3	31,3	31,3
Иркутский	18.08.11418.15560	18.08.11418.15560	земельный участок	земельный участок	Иркутская Федерация, Иркутская область, Иркутский район, Иркутский, сельское поселение Урловское, с/пос. Ангары, д.т. "Иркутское"	841	841		частная	земельный участок	для ведения садоводства		земельный участок	земельный	841	841	841	841	841	841	841
Иркутский	18.08.11418.15559	18.08.11418.15559	земельный участок	земельный участок	Иркутская Федерация, Иркутская область, Иркутский район, Иркутский, сельское поселение Урловское, д. Ангары, ул. Саянская, земельный участок 11	508	508		частная	земельный участок	для ведения садоводства		земельный участок	земельный	508	508	508	508	508	508	508



Район	Административный номер Фискал	Кадастровый номер земельного участка по общему кадастровому номеру участка	Тип (ИМ) Объекта	Уч. номер	Вид назначения	Адрес	Площадь участка, кв. м.	Площадь земельного участка, кв. м.	Длина в виде земельного участка, м	Формы собственности	Категория земель	Разрешенный вид использования	Назначение зем. участка	Характеристики ОПС (площадь, категория, назначение)	Вид назначения	6000	4000	8000	10000	16000	6000	
Иркутский	18.00.11418.15811	18.00.11418.15591	жилой дом	участный	земельный	Иркутская Федерация, Иркутская область, Иркутский муниципальный район, Урюпинское сельское поселение, д. Ангары, ул. Садовая, 11	124,4	124		частная	земли населенных пунктов		жилой дом 2, дачные участки	земельный	124,4	124,4	124,4	124,4	124,4	124,4	124,4	
Иркутский	18.00.11418.15590	18.00.11418.15590	земельный участок	участный	земельный	Иркутская Федерация, Иркутская область, Иркутский муниципальный район, Урюпинское сельское поселение, д. Ангары, ул. Садовая, земельный участок 12	500	500		частная	земли населенных пунктов	для ведения садоводства	земельный	500	500	500	500	500	500	500	500	
Иркутский	18.00.11418.15184	18.00.11418.15190	жилой дом	участный	земельный	Иркутская Федерация, Иркутская область, Иркутский муниципальный район, Урюпинское сельское поселение, д. Ангары, ул. Садовая, 12	125,3	125		частная	земли населенных пунктов		жилой дом 2, дачные участки	земельный	125,3	125,3	125,3	125,3	125,3	125,3	125,3	125,3
Иркутский	18.00.11418.15589	18.00.11418.15589	земельный участок	участный	земельный	Иркутская Федерация, Иркутская область, Иркутский муниципальный район, Урюпинское сельское поселение, д. Ангары, ул. Садовая, земельный участок 12 А	500	500		частная	земли населенных пунктов	для ведения садоводства	земельный	500	500	500	500	500	500	500	500	500
Иркутский	18.00.11418.15578	18.00.11418.15578	земельный участок	участный	земельный	Иркутская Федерация, Иркутская область, Иркутский муниципальный район, Урюпинское сельское поселение, д. Ангары, ул. Садовая, земельный участок 13	500	500		частная	земли населенных пунктов	для ведения садоводства	земельный	500	500	500	500	500	500	500	500	500
Иркутский	18.00.11418.15597	18.00.11418.15597	земельный участок	участный	земельный	Иркутская Федерация, Иркутская область, Иркутский муниципальный район, Урюпинское сельское поселение, д. Ангары, ул. Садовая, земельный участок 14	500	500		частная	земли населенных пунктов	для ведения садоводства	земельный	500	500	500	500	500	500	500	500	500
Иркутский	18.00.11418.15195	18.00.11418.15195	земельный участок	участный	земельный	Иркутская Федерация, Иркутская область, Иркутский муниципальный район, Урюпинское сельское поселение, д. Ангары, ул. Садовая, земельный участок 5	631	631		частная	земли населенных пунктов	для ведения садоводства	земельный	631	631	631	631	631	631	631	631	631
Иркутский	18.00.11418.15215	18.00.11418.15215	земельный участок	участный	земельный	Иркутская Федерация, Иркутская область, Иркутский муниципальный район, Урюпинское сельское поселение, д. Ангары, ул. Садовая, земельный участок 6	631	631		частная	земли населенных пунктов	для ведения садоводства	земельный	631	631	631	631	631	631	631	631	631
Иркутский	18.00.11418.15214	18.00.11418.15214	земельный участок	участный	земельный	Иркутская Федерация, Иркутская область, Иркутский муниципальный район, Урюпинское сельское поселение, д. Ангары, ул. Садовая, земельный участок 8 А	631	631		частная	земли населенных пунктов	для ведения садоводства	земельный	631	631	631	631	631	631	631	631	631
Иркутский	18.00.11418.15223	18.00.11418.15223	земельный участок	участный	земельный	Иркутская Федерация, Иркутская область, Иркутский муниципальный район, Урюпинское сельское поселение, д. Ангары, ул. Садовая, земельный участок 7	640	640		частная	земли населенных пунктов	для ведения садоводства	земельный	640	640	640	640	640	640	640	640	640
Иркутский	18.00.11418.15224	18.00.11418.15224	земельный участок	участный	земельный	Иркутская Федерация, Иркутская область, Иркутский муниципальный район, Урюпинское сельское поселение, д. Ангары, ул. Садовая, земельный участок 8	640	640		частная	земли населенных пунктов	для ведения садоводства	земельный	640	640	640	640	640	640	640	640	640
Иркутский	18.00.11418.15225	18.00.11418.15225	земельный участок	участный	земельный	Иркутская Федерация, Иркутская область, Иркутский муниципальный район, Урюпинское сельское поселение, д. Ангары, ул. Садовая, земельный участок 8А	640	640		частная	земли населенных пунктов	для ведения садоводства	земельный	640	640	640	640	640	640	640	640	640
Иркутский	18.00.11418.15275	18.00.11418.15275	земельный участок	участный	земельный	Иркутская Федерация, Иркутская область, Иркутский район	1127	1127			земли населенных пунктов	для ведения садоводства	земельный	1127	1127	1127	1127	1127	1127	1127	1127	1127
Иркутский	18.00.11418.6319	18.00.11418.6319	земельный участок	участный	земельный	Иркутская область, Иркутский район, земельный участок по кадастровому номеру "18.00.11418.6319" ул. "Победителей", 16	2000	2000		частная	земли населенных пунктов	для размещения объектов не жилищного назначения	под размещение объектов размещения	земельный	2000	2000	2000	2000	2000	2000	2000	2000



Район	Административный номер	Кадастровый номер земельного участка в Едином государственном реестре недвижимости	Тип (код) участка	Уч. номер	Вид земельности	Адрес	Год основания, кв. м.	Год окончания, кв. м.	Длина в гоним метрах (для линейных объектов), м	Форма собственности	Категория земель	Разрешенный вид использования	Земельный код ОКС	Характеристики (площадь, категория, назначение)	Вид назначения	6000	4000	3000	2000	1000	0000
Иркутский	18.00.11418.0414	18.00.11418.0414	земельный участок	участковый	земельный	Иркутская обл., Иркутский район, 8 кв. Александровского трамвайного района в г. Анжра, земельный участок №12	2000	2000		частная	земли населенных пунктов	Подземельно-строительный		земельный	земельный	2000	2000	2000	2000	2000	2000
Иркутский	18.00.11418.0416	18.00.11418.0416	земельный участок	участковый	земельный	Иркутская обл., Иркутский район, 8 кв. Александровского трамвайного района в г. Анжра, земельный участок №13	1999	1999		общественная	земли населенных пунктов	Подземельно-строительный		земельный	земельный	1999	1999	1999	1999	1999	1999
Иркутский	18.00.11418.2021	18.00.11418.2021	земельный участок	участковый	земельный	Иркутская обл., Иркутский район, 8 кв. Александровского трамвайного района в г. Анжра, земельный участок №14	2000	2000		частная	земли населенных пунктов	Подземельно-строительный		земельный	земельный	2000	2000	2000	2000	2000	2000
Иркутский	18.00.11418.0024	18.00.11418.0024	земельный участок	участковый	земельный	Иркутская обл., Иркутский район, 8 кв. Александровского трамвайного района в г. Анжра, земельный участок №14	2000	2000		частная	земли населенных пунктов	Подземельно-строительный		земельный	земельный	2000	2000	2000	2000	2000	2000
Иркутский	18.00.11418.0026	18.00.11418.0026	никой дом		земельный	Иркутская обл., Иркутский район, 8 кв. Александровского трамвайного района в г. Анжра, земельный участок №14	200	200			земли населенных пунктов		никой дом	земельный	земельный	200	200	200	200	200	200
Иркутский	18.00.11418.2015	18.00.11418.2015	земельный участок	участковый	земельный	Иркутская обл., Иркутский район, 8 кв. Александровского трамвайного района в г. Анжра, земельный участок №15	2000	2000		частная	земли населенных пунктов	Подземельно-строительный		земельный	земельный	2000	2000	2000	2000	2000	2000
Иркутский	18.00.11418.2018	18.00.11418.2018	никой дом		земельный	Иркутская обл., Иркутский район, 8 кв. Александровского трамвайного района в г. Анжра, земельный участок №15	104,5	100			земли населенных пунктов		никой дом	земельный	земельный	104,5	104,5	104,5	104,5	104,5	104,5
Иркутский	18.00.11418.0079	18.00.11418.0079	земельный участок	участковый	земельный	Иркутская обл., Иркутский район, 8 кв. Александровского трамвайного района в г. Анжра, земельный участок №15	1000	1000		частная	земли населенных пунктов	Подземельно-строительный		земельный	земельный	1000	1000	1000	1000	1000	1000
Иркутский	18.00.11418.1164	18.00.11418.1164	никой дом	участковый	земельный	Российская Федерация, Иркутская обл., Иркутский район, 8 кв. Александровского трамвайного района в г. Анжра, земельный участок №17	51,8	54		частная	земли населенных пунктов		никой дом	земельный	земельный	51,8	51,8	51,8	51,8	51,8	51,8
Иркутский	18.00.11418.0080	18.00.11418.0080	земельный участок	участковый	земельный	Российская Федерация, Иркутская обл., Иркутский район, 8 кв. Александровского трамвайного района в г. Анжра, земельный участок №17	1000	1000		частная	земли населенных пунктов	Подземельно-строительный		земельный	земельный	1000	1000	1000	1000	1000	1000
Иркутский	18.00.11418.1160	18.00.11418.1160	никой дом	участковый	земельный	Российская Федерация, Иркутская обл., Иркутский район, 8 кв. Александровского трамвайного района в г. Анжра, земельный участок №17	41,5	42		частная	земли населенных пунктов		никой дом	земельный	земельный	41,5	41,5	41,5	41,5	41,5	41,5
Иркутский	18.00.11418.0078	18.00.11418.0078	земельный участок	участковый	земельный	Российская Федерация, Иркутская обл., Иркутский район, 8 кв. Александровского трамвайного района в г. Анжра, земельный участок №18	1000	1000		частная	земли населенных пунктов	Подземельно-строительный		земельный	земельный	1000	1000	1000	1000	1000	1000

Район	Административный номер участка	Кадастровый номер земельного участка по общему кадастру	Тип (код) участка	Вид разрешенного использования	Адрес	Площадь участка, кв. м.	Площадь застроенной площади, кв. м.	Длина в границах участка, м	Формы собственности	Категория земель	Разрешенный вид использования	Назначение по ОУС	Характеристики объектов недвижимости	Вид назначения	6000	4000	8000	10000	16000	20000
Иркутский	18.00.11418.1261	18.00.11418.10748	жилой дом	для размещения объектов складского назначения	Иркутская Федерация, Иркутский район, Иркутский городской район, Урусовский сельсовет поселенцев, д. Ангары, территория ДПТ "Прибрежный", ул. Прибрежная, д.18	35,8	31		Частная	земли населенных пунктов для размещения объектов складского назначения		жилой дом	1, дачные	жилищные	35,8	35,8	35,8	35,8	35,8	35,8
Иркутский	18.00.11418.2079	18.00.11418.10749	земельный участок	для размещения объектов складского назначения	Иркутская Федерация, Иркутский район, Иркутский городской район, Урусовский сельсовет поселенцев, д. Ангары, территория ДПТ "Прибрежный", ул. Прибрежная	500	500		Частная	земли населенных пунктов для размещения объектов складского назначения	Поддомовный гараж		жилищные		500	500	500	500	500	500
Иркутский	18.00.11418.2085	18.00.11418.10749	жилой дом	для размещения объектов складского назначения	Иркутская область, Иркутский район, д. Ангары, дачный участок в границах с.п. Ангары, дачный участок "Прибрежный", ул. Прибрежная, д.18	100	100		Частная	земли населенных пунктов для размещения объектов складского назначения		жилой дом	1, дачные	жилищные	100	100	100	100	100	100
Иркутский	18.00.11418.3093	18.00.11418.3093	земельный участок	для размещения объектов складского назначения	Иркутская область, Иркутский район, дачный участок в границах с.п. Ангары, дачный участок "Прибрежный", ул. Прибрежная, д.18	2000	2000		Частная	земли населенных пунктов для размещения объектов складского назначения	Поддомовный гараж		жилищные		2000	2000	2000	2000	2000	2000
Иркутский	18.00.11418.3092	18.00.11418.3092	земельный участок	для размещения объектов складского назначения	Иркутская область, Иркутский район, д. Ангары, дачный участок в границах с.п. Ангары, дачный участок "Прибрежный", ул. Прибрежная, участок №4	1000	1000		Частная	земли населенных пунктов для размещения объектов складского назначения	Поддомовный гараж		жилищные		1000	1000	1000	1000	1000	1000
Иркутский	18.00.11418.1000	18.00.11418.1000	земельный участок	для размещения объектов складского назначения	Иркутская область, Иркутский район, д. Ангары, дачный участок в границах с.п. Ангары, дачный участок "Прибрежный", ул. Прибрежная, д.18	1000	1000		Частная	земли населенных пунктов для размещения объектов складского назначения	Поддомовный гараж		жилищные		1000	1000	1000	1000	1000	1000
Иркутский	18.00.11418.0064	18.00.11418.0064	земельный участок	для размещения объектов складского назначения	Иркутская область, Иркутский район, д. Ангары, дачный участок в границах с.п. Ангары, дачный участок "Прибрежный", ул. Прибрежная, участок №4	1000	1000		Частная	земли населенных пунктов для размещения объектов складского назначения	Поддомовный гараж		жилищные		1000	1000	1000	1000	1000	1000
Иркутский	18.00.11418.0518	18.00.11418.0518	земельный участок	для размещения объектов складского назначения	Иркутская область, Иркутский район, д. Ангары, дачный участок в границах с.п. Ангары, дачный участок "Прибрежный", ул. Прибрежная, участок №25 "а"	1000	1000		Частная	земли населенных пунктов для размещения объектов складского назначения	Поддомовный гараж		жилищные		1000	1000	1000	1000	1000	1000
Иркутский	18.00.11418.2003	18.00.11418.2003	земельный участок	для размещения объектов складского назначения	Иркутская область, Иркутский район, д. Ангары, дачный участок в границах с.п. Ангары, дачный участок "Прибрежный", ул. Прибрежная, участок №40	998	998		Частная	земли населенных пунктов для размещения объектов складского назначения	Поддомовный гараж		жилищные		998	998	998	998	998	998
Иркутский	18.00.11418.2460	18.00.11418.2460	земельный участок	для размещения объектов складского назначения	Иркутская область, Иркутский район, д. Ангары, дачный участок в границах с.п. Ангары, дачный участок "Прибрежный", ул. Прибрежная, участок №40 "а"	1003	1003		Частная	земли населенных пунктов для размещения объектов складского назначения	Поддомовный гараж		жилищные		1003	1003	1003	1003	1003	1003
Иркутский	18.00.11418.2476	18.00.11418.2476	земельный участок	для размещения объектов складского назначения	Иркутская Федерация, Иркутский район, Иркутский городской район, Иркутский, сельское поселение Иркутского, территория ДПТ "Прибрежный", ул. Прибрежная, земельный участок 42	1480	1480		Частная	земли населенных пунктов для размещения объектов складского назначения	Поддомовный гараж		жилищные		1480	1480	1480	1480	1480	1480
Иркутский	18.00.11418.2510	18.00.11418.2476	жилой дом	для размещения объектов складского назначения	Иркутская Федерация, Иркутский район, Иркутский городской район, Иркутский, сельское поселение Иркутского, территория ДПТ "Прибрежный", ул. Прибрежная, земельный участок 42	208,0	209		Частная	земли населенных пунктов для размещения объектов складского назначения		жилой дом	2, не являясь объектом владения	жилищные	208,0	208,0	208,0	208,0	208,0	208,0

Район	Административный номер Бюджет	Кадровый номер государственного задания на оказание государственных услуг в рамках государственных контрактов	Тип (ИМ) Объекта	Подведомственность	Адрес	Площадь объекта, кв.м.	Площадь помещений, кв.м.	Длина в году использования для оказания услуг, кв.м.	Формы собственности	Категория земель	Разрешенный вид использования	Назначение по ФКЭС	Характеристики объектов (площадь, количество)	Вид имущества государственности	6000	4000	3000	2000	1000	0000	
Иркутский	18.06.11418.14743	18.06.11418.14743	земельный участок	земельный	Российская Федерация, Иркутская область, муниципальный район Иркутский, сельское поселение Иркутское, территория ДПТ "Прибрежный", ул.н. Сидорова, земельный участок 42А.	840	840		частная	земли населенных пунктов для размещения объектов	Подземельный строительный		земельный	840	840	840	840	840	840	840	
Иркутский	18.06.11418.14744	18.06.11418.14744	земельный участок	земельный	Российская Федерация, Иркутская область, муниципальный район Иркутский, сельское поселение Иркутское, территория ДПТ "Прибрежный", ул.н. Сидорова, земельный участок 44	840	840		частная	земли населенных пунктов для размещения объектов	Подземельный строительный		земельный	840	840	840	840	840	840	840	
Иркутский	18.06.11418.14743	18.06.11418.14743	земельный участок	земельный	Российская Федерация, Иркутская область, муниципальный район Иркутский, сельское поселение Иркутское, территория ДПТ "Прибрежный", ул.н. Сидорова, земельный участок 44А.	840	840		частная	земли населенных пунктов для размещения объектов	Подземельный строительный		земельный	840	840	840	840	840	840	840	
Иркутский	18.06.11418.2078	18.06.11418.2078	земельный участок	земельный	Иркутская область, Иркутский район, земельный участок "Прибрежный", ул. Сидорова, 45	2000	2000			земли населенных пунктов для размещения объектов	Подземельный строительный		земельный	2000	2000	2000	2000	2000	2000	2000	
Иркутский	18.06.11418.2079	18.06.11418.2079	земельный участок	земельный	Иркутская область, Иркутский район, в и.п. Александровского трамвайного ул. Анжара, земельный участок "Прибрежный", ул. Сидорова, участок № 45	2000	2000			земли населенных пунктов для размещения объектов	Подземельный строительный		земельный	2000	2000	2000	2000	2000	2000	2000	
Иркутский	18.06.11418.2079	18.06.11418.2079	земельный участок	земельный	Иркутская область, Иркутский район, в и.п. Александровского трамвайного ул. Анжара, земельный участок "Прибрежный", ул. Сидорова, участок № 45	204	204			земли населенных пунктов для размещения объектов	Подземельный строительный	иной дом	земельный	204	204	204	204	204	204	204	204
Иркутский	18.06.11418.2079	18.06.11418.2079	сооружение		Иркутская область, Иркутский район, в и.п. Александровского трамвайного ул. Анжара, земельный участок "Прибрежный", ул. Сидорова, участок № 45	90	90			земли населенных пунктов для размещения объектов	Подземельный строительный	сооружение	земельный	90	90	90	90	90	90	90	90
Иркутский	18.06.11418.2075	18.06.11418.2075	земельный участок	земельный	Иркутская область, Иркутский район, в и.п. Александровского трамвайного ул. Анжара, земельный участок "Прибрежный", ул. Сидорова, участок № 50	2000	2000			земли населенных пунктов для размещения объектов	Подземельный строительный		земельный	2000	2000	2000	2000	2000	2000	2000	
Иркутский	18.06.11418.2073	18.06.11418.2073	земельный участок	земельный	Иркутская область, Иркутский район, в и.п. Александровского трамвайного ул. Анжара, земельный участок "Прибрежный", ул. Сидорова, участок № 12	1999	1999			земли населенных пунктов для размещения объектов	Подземельный строительный		земельный	1999	1999	1999	1999	1999	1999	1999	
Иркутский	18.06.11418.2073	18.06.11418.2073	иной дом		Иркутская область, Иркутский район, в и.п. Александровского трамвайного ул. Анжара, земельный участок "Прибрежный", ул. Сидорова, участок № 12	184	184			земли населенных пунктов для размещения объектов	Подземельный строительный	иной дом	земельный	184	184	184	184	184	184	184	184
Иркутский	18.06.11418.0267	18.06.11418.0267	земельный участок	земельный	Иркутская область, Иркутский район, земельный участок "Прибрежный", ул. Сидорова, 15	2000	2000		частная	земли населенных пунктов для размещения объектов	Подземельный строительный		земельный	2000	2000	2000	2000	2000	2000	2000	
Иркутский	18.06.11418.7108	18.06.11418.7108	земельный участок	земельный	Иркутская область, Иркутский район, в и.п. Александровского трамвайного ул. Анжара, земельный участок "Прибрежный", ул.н. Сидорова, 31 "к"	1000	1000			земли населенных пунктов для размещения объектов	Подземельный строительный		земельный	1000	1000	1000	1000	1000	1000	1000	

Район	Подрайонный номер	Кадровый номер земельного участка по кадастровому номеру участка	Тип (ИМЖ) участка	Вид земельности	Адрес	Площадь участка, кв.м.	Площадь земельного участка, кв.м.	Длина в зоне застройки (для линейных объектов), м	Формы собственности	Категория земель	Разрешенный вид использования	Назначение по ОПС	Характеристики (СФУ (бюджетность, материал, материал)	Вид назначения	6000	4000	3000	2000	1000	6000	
Иркутский	18.00.11418.7109	18.00.11418.7109	земельный участок	земельный	Иркутская область, Иркутский район, в м.п. Александровского трамвайного района муниципальное образование "Прибрежный", ул. Сражен, 37	1000	1000		частная	земли населенных пунктов для размещения объектов	Подземелье		земельный	1000	1000	1000	1000	1000	1000	1000	
Иркутский	18.00.11418.7109	18.00.11418.7109	жилой дом		Иркутская область, Иркутский район, в м.п. Александровского трамвайного района муниципальное образование "Прибрежный", ул. Сражен, 37	50	50			земли населенных пунктов для размещения объектов		жилой дом	земельный	50	50	50	50	50	50	50	
Иркутский	18.00.11418.7109	18.00.11418.7109	сооружение		Иркутская область, Иркутский район, в м.п. Александровского трамвайного района муниципальное образование "Прибрежный", ул. Сражен, 37	64,35	64			земли населенных пунктов для размещения объектов		сооружение	земельный	64,35	64,35	64,35	64,35	64,35	64,35	64,35	
Иркутский	18.00.11418.14794	18.00.11418.14794	земельный участок	земельный	Иркутская область, Иркутский район, в м.п. Александровского трамвайного района г.п. Анжара	2000	2000			земли населенных пунктов для размещения объектов	Промышленность		земельный	2000	2000	2000	2000	2000	2000	2000	
Иркутский	18.00.11418.11764	18.00.11418.11764	земельный участок	земельный	Иркутская область, Иркутский район, в м.п. Александровского трамвайного района г.п. Анжара муниципальное образование "Прибрежный", ул. Сражен	1000	1000		частная	земли населенных пунктов для размещения объектов	Промышленность		земельный	1000	1000	1000	1000	1000	1000	1000	
Иркутский	18.00.11418.11763	18.00.11418.11763	земельный участок	земельный	Иркутская область, Иркутский район, в м.п. Александровского трамвайного района г.п. Анжара муниципальное образование "Прибрежный", ул. Сражен	1000	1000		частная	земли населенных пунктов для размещения объектов	Промышленность		земельный	1000	1000	1000	1000	1000	1000	1000	1000
Иркутский	18.00.11418.7456	18.00.11418.7456	земельный участок	земельный	Иркутская область, Иркутский район, в м.п. Александровского трамвайного района г.п. Анжара муниципальное образование "Прибрежный", ул. Сражен, участок № 43	2000	2000		частная	земли населенных пунктов для размещения объектов	Промышленность		земельный	2000	2000	2000	2000	2000	2000	2000	2000
Иркутский	18.00.11418.4302	18.00.11418.4302	земельный участок	земельный	Иркутская область, Иркутский район, в м.п. Александровского трамвайного района г.п. Анжара муниципальное образование "Прибрежный", ул. Сражен, участок № 49	1000	1000		земли населенных пунктов для размещения объектов	Промышленность			земельный	1000	1000	1000	1000	1000	1000	1000	1000
Иркутский	18.00.11418.4302	18.00.11418.4302	жилой дом		Иркутская область, Иркутский район, в м.п. Александровского трамвайного района г.п. Анжара муниципальное образование "Прибрежный", ул. Сражен, участок № 49	105,1	105			земли населенных пунктов для размещения объектов		жилой дом	земельный	105,1	105,1	105,1	105,1	105,1	105,1	105,1	105,1
Иркутский	18.00.11418.4302	18.00.11418.4302	сооружение		Иркутская область, Иркутский район, в м.п. Александровского трамвайного района г.п. Анжара муниципальное образование "Прибрежный", ул. Сражен, участок № 49	102	102			земли населенных пунктов для размещения объектов		сооружение	земельный	102	102	102	102	102	102	102	102
Иркутский	18.00.11418.5000	18.00.11418.5000	земельный участок	земельный	Иркутская область, Иркутский район, в м.п. Александровского трамвайного района г.п. Анжара муниципальное образование "Прибрежный", ул. Сражен, участок № 49 "А"	2000	2000			земли населенных пунктов для размещения объектов	Промышленность		земельный	2000	2000	2000	2000	2000	2000	2000	2000
Иркутский	18.00.11418.5000	18.00.11418.5000	жилой дом		Иркутская область, Иркутский район, в м.п. Александровского трамвайного района г.п. Анжара муниципальное образование "Прибрежный", ул. Сражен, участок № 49 "А"	126,90	127			земли населенных пунктов для размещения объектов		жилой дом	земельный	126,90	126,90	126,90	126,90	126,90	126,90	126,90	126,90







Район	Подрайонный номер	Кадастровый номер земельного участка в кадастровом округе	Тип (ИМ) Объекта	Вид земельности	Адрес	Площадь участка, кв.м.	Площадь участка, кв.м.	Длина в г/м (вдоль) или ширина в/м (поперек) м.	Форма собственности	Категория земель	Разрешенный вид использования	Земельный налог, руб.	Характеристики (С/З, категория, категория)	Вид назначения	6000	4000	3000	2000	1000	5000	
Иркутский	18.00.11418.14763	18.00.11418.14763	земельный участок	земельный	Иркутская Федерация, Иркутский район, с/поселение поселенческое Иркутское, территория ДПТ "Прибрежный", ул.ныя Прибрежная, земельный участок 20А	1000	1000		частная	земли населенных пунктов	Подземельное строительство			земельный	1000	1000	1000	1000	1000	1000	1000
Иркутский	18.00.11418.11219	18.00.11418.11219	земельный участок	земельный	Иркутская Федерация, Иркутский район, с/поселение поселенческое Иркутское, территория ДПТ "Прибрежный", ул.ныя Прибрежная, земельный участок 22	1200	1200		частная	земли населенных пунктов	Подземельное строительство			земельный	1200	1200	1200	1200	1200	1200	1200
Иркутский	18.00.11418.14676	18.00.11418.11219	жилой дом	земельный	Иркутская Федерация, Иркутский район, жилищно-коммунальный район Иркутский, с/поселение поселенческое Иркутское, территория ДПТ "Прибрежный", ул.ныя Прибрежная, дом 22	134,7	135		частная	земли населенных пунктов	жилой дом 2, с/поселенческое			земельный	134,7	134,7	134,7	134,7	134,7	134,7	134,7
Иркутский	18.00.11418.11218	18.00.11418.11218	земельный участок	земельный	Иркутская Федерация, Иркутский район, с/поселение поселенческое Иркутское, территория ДПТ "Прибрежный"	800	800		частная	земли населенных пунктов	Подземельное строительство			земельный	800	800	800	800	800	800	800
Иркутский	18.00.11418.1039	18.00.11418.1039	земельный участок	земельный	Иркутская обл., Иркутский р-н, в на территории ДПТ "Прибрежный" с/поселение поселенческое Иркутское, территория ДПТ "Прибрежный", ул. Прибрежная, 24	2000	2000		частная	земли населенных пунктов	Подземельное строительство			земельный	2000	2000	2000	2000	2000	2000	2000
Иркутский	18.00.11418.9718	18.00.11418.9718	земельный участок	земельный	Иркутская область, Иркутский район, с/поселение поселенческое Прибрежное, участок №23	2000	2000		частная	земли населенных пунктов	Подземельное строительство			земельный	2000	2000	2000	2000	2000	2000	2000
Иркутский	18.00.11418.6287	18.00.11418.6287	земельный участок	земельный	Иркутская область, Иркутский район, в на территории ДПТ "Прибрежный" с/поселение поселенческое Прибрежное, ул. Прибрежная, участок №18	2000	2000		частная	земли населенных пунктов	Подземельное строительство			земельный	2000	2000	2000	2000	2000	2000	2000
Иркутский	18.00.11418.6418	18.00.11418.6418	земельный участок	земельный	Иркутская область, Иркутский район, в на территории ДПТ "Прибрежный" с/поселение поселенческое Прибрежное, ул. Прибрежная, участок №20	2000	2000		частная	земли населенных пунктов	Подземельное строительство			земельный	2000	2000	2000	2000	2000	2000	2000
Иркутский	18.00.11418.2604	18.00.11418.2604	земельный участок	земельный	Иркутская область, Иркутский район, в на территории ДПТ "Прибрежный" с/поселение поселенческое Прибрежное, ул. Прибрежная, участок №13	2000	2000		частная	земли населенных пунктов	Подземельное строительство			земельный	2000	2000	2000	2000	2000	2000	2000
Иркутский		18.00.11418.2604	жилой дом	земельный	Иркутская область, Иркутский район, в на территории ДПТ "Прибрежный" с/поселение поселенческое Прибрежное, ул. Прибрежная, участок №13	112,5	113		частная	земли населенных пунктов	жилой дом			земельный	112,5	112,5	112,5	112,5	112,5	112,5	112,5
Иркутский	18.00.11418.2604	18.00.11418.2604	земельный участок	земельный	Иркутская область, Иркутский район, в на территории ДПТ "Прибрежный" с/поселение поселенческое Прибрежное, ул. Прибрежная, участок №11	2000	2000		частная	земли населенных пунктов	Подземельное строительство			земельный	2000	2000	2000	2000	2000	2000	2000
Иркутский	18.00.11418.6218	18.00.11418.6218	земельный участок	земельный	Иркутская область, Иркутский район, в на территории ДПТ "Прибрежный" с/поселение поселенческое Прибрежное, ул. Прибрежная, участок №28	2000	2000		частная	земли населенных пунктов	Подземельное строительство			земельный	2000	2000	2000	2000	2000	2000	2000

Район	Административный номер	Кадастровый номер земельного участка по общему кадастру	Тип (ИМД) участка	Вид земельности	Адрес	Площадь участка, кв. м.	Площадь застройки, кв. м.	Длина в зоне застройки (для линейных объектов), м	Формы собственности	Категория земель	Разрешенный вид использования	Земельный налог, руб.	Характеристики (площадь, категория, назначение)	Вид назначения	6000	4000	3000	2000	1000	5000
Иркутский	18.00.11418.0569	18.00.11418.0569	земельный участок	земельный	Иркутская область, Иркутский район, в м.п. Александровского трамвайного маршрута «Прибрежный», ул. Прибрежная, участок №27	2000	2000		-	земли сельскохозяйственного назначения	Подземельно-строительный		земельный	2000	2000	2000	2000	2000	2000	2000
Иркутский	18.00.11418.0577	18.00.11418.0577	земельный участок	земельный	Иркутская обл., Иркутский район, в м.п. Александровского трамвайного маршрута с.п. Ангары ДИТ «Прибрежный», участок №25	2000	2000			земли сельскохозяйственного назначения	Подземельно-строительный		земельный	2000	2000	2000	2000	2000	2000	2000
Иркутский	18.00.11418.0576	18.00.11418.0576	земельный участок	земельный	Иркутская область, Иркутский район, в м.п. Александровского трамвайного маршрута с.п. Ангары ДИТ «Прибрежный», участок №23	2003	2003			земли сельскохозяйственного назначения	Подземельно-строительный		земельный	2003	2003	2003	2003	2003	2003	2003
Иркутский	18.00.11418.1274	18.00.11418.1274	жилой дом	земельный	Российская Федерация, Иркутский район, в м.п. Александровского трамвайного маршрута с.п. Ангары ДИТ «Прибрежный», д.23	502,8	503		частная	земли сельскохозяйственного назначения		жилой дом 1, гаражные	земельный	502,8	502,8	502,8	502,8	502,8	502,8	502,8
Иркутский			сооружения	-		42	42		-	земли сельскохозяйственного назначения		сооружения	земельный	42	42	42	42	42	42	42
Иркутский	18.00.11418.2444	18.00.11418.2444	земельный участок	земельный	Иркутская область, Иркутский район, в м.п. Александровского трамвайного маршрута «Прибрежный», ул. Прибрежная, участок №12	2000	2000		частная	земли сельскохозяйственного назначения	Подземельно-строительный		земельный	2000	2000	2000	2000	2000	2000	2000
Иркутский	18.00.11418.2081	18.00.11418.2081	земельный участок	земельный	Иркутская область, Иркутский район, в м.п. Александровского трамвайного маршрута с.п. Ангары ДИТ «Прибрежный», ул. Прибрежная, участок 19	2000	2000		частная	земли сельскохозяйственного назначения	Подземельно-строительный		земельный	2000	2000	2000	2000	2000	2000	2000
Иркутский	18.00.11418.12151	18.00.11418.12151	жилой дом	земельный	Российская Федерация, Иркутский район, в м.п. Александровского трамвайного маршрута с.п. Ангары ДИТ «Прибрежный», ул. Прибрежная, 19	37,2	37		частная	земли сельскохозяйственного назначения		жилой дом 1, гаражные	земельный	37,2	37,2	37,2	37,2	37,2	37,2	37,2
Иркутский	18.00.11418.11195	18.00.11418.11195	земельный участок	земельный	Российская Федерация, Иркутский район, в м.п. Александровского трамвайного маршрута с.п. Ангары ДИТ «Прибрежный», ул. Прибрежная, 17А	1000	1000		частная	земли сельскохозяйственного назначения	Подземельно-строительный		земельный	1000	1000	1000	1000	1000	1000	1000
Иркутский	18.00.11418.11196	18.00.11418.11196	земельный участок	земельный	Российская Федерация, Иркутский район, в м.п. Александровского трамвайного маршрута с.п. Ангары ДИТ «Прибрежный», ул. Прибрежная, 17	1000	1000		частная	земли сельскохозяйственного назначения	Подземельно-строительный		земельный	1000	1000	1000	1000	1000	1000	1000
Иркутский	18.00.11418.11176	18.00.11418.11176	земельный участок	земельный	Российская Федерация, Иркутский район, в м.п. Александровского трамвайного маршрута с.п. Ангары ДИТ «Прибрежный», ул. Прибрежная	1000	1000		частная	земли сельскохозяйственного назначения	Подземельно-строительный		земельный	1000	1000	1000	1000	1000	1000	1000
Иркутский	18.00.11418.11177	18.00.11418.11177	земельный участок	земельный	Российская Федерация, Иркутский район, в м.п. Александровского трамвайного маршрута с.п. Ангары ДИТ «Прибрежный», ул. Прибрежная	1000	1000		частная	земли сельскохозяйственного назначения	Подземельно-строительный		земельный	1000	1000	1000	1000	1000	1000	1000
Иркутский	18.00.11418.12177	18.00.11418.12177	сооружения	-		343,3	344		-	земли сельскохозяйственного назначения		сооружения	земельный	343,3	343,3	343,3	343,3	343,3	343,3	343,3

Район	Административный номер Бюджет	Каждому из них присвоен уникальный номер кадастрового участка	Тип (ИМД) Объекта	Подчиненности	Адрес	Площадь участка, кв.м.	Площадь земельного участка, кв.м.	Длина в г-ре земельного участка, м	Форма собственности	Категория земель	Регистрационный вид использования	Земельный налог, руб.	Характеристики (СФ, категория, категория, категория)	Вид назначения	6000	4000	8000	1000	1600	6000
Иркутский	18.06.11418.12670	18.06.11418.12670	земельный участок	учетный	Иркутская Федерация, Иркутский район, сельское поселение Иркутский, территория д.Т.Трибуринский, ул.Трибуринский, земельный участок 12А	990	990		частная	земли населенных пунктов	Подземельное строительство			земельный	990	990	990	990	990	990
Иркутский	18.06.11418.12671	18.06.11418.12671	земельный участок	учетный	Иркутская Федерация, Иркутский район, сельское поселение Иркутский, территория д.Т.Трибуринский, ул.Трибуринский, земельный участок 12	990	990		частная	земли населенных пунктов	Подземельное строительство			земельный	990	990	990	990	990	990
Иркутский	18.06.11418.12672	18.06.11418.12672	земельный участок	учетный	Иркутская Федерация, Иркутский район, сельское поселение Иркутский, территория д.Т.Трибуринский, ул.Трибуринский, земельный участок 12	30	30		частная	земли населенных пунктов	Подземельное строительство			земельный	30	30	30	30	30	30
Иркутский	18.06.11418.0406	18.06.11418.0406	земельный участок	учетный	Иркутская область, Иркутский район, в м.п. Александровского трамвайного и.п. Анжар, дорожно-эксплуатационное подразделение "Трибуринский", ул. Трибуринский, участок № 13	2000	2000		частная	земли населенных пунктов	Подземельное строительство			земельный	2000	2000	2000	2000	2000	2000
Иркутский	18.06.11418.0407	18.06.11418.0407	земельный участок	учетный	Иркутская область, Иркутский район, в м.п. Александровского трамвайного и.п. Анжар, дорожно-эксплуатационное подразделение "Трибуринский", ул. Трибуринский, участок № 9	2000	2000		частная	земли населенных пунктов	Подземельное строительство			земельный	2000	2000	2000	2000	2000	2000
Иркутский	18.06.11418.0408	18.06.11418.0408	земельный участок	учетный	Иркутская область, Иркутский район, в м.п. Александровского трамвайного и.п. Анжар, дорожно-эксплуатационное подразделение "Трибуринский", ул. Трибуринский, участок № 9	35	35		частная	земли населенных пунктов	Подземельное строительство			земельный	35	35	35	35	35	35
Иркутский	18.06.11418.0409	18.06.11418.0409	земельный участок	учетный	Иркутская обл., Иркутский р.и., в м.п. Александровского трамвайного и.п. Анжар, дорожно-эксплуатационное подразделение "Трибуринский", ул. Трибуринский, 14	1000	1000		частная	земли населенных пунктов	Подземельное строительство			земельный	1000	1000	1000	1000	1000	1000
Иркутский	18.06.11418.13126	18.06.11418.13126	земельный участок	учетный	Иркутская область, Иркутский район, в м.п. Александровского трамвайного и.п. Анжар, дорожно-эксплуатационное подразделение "Трибуринский", ул. Трибуринский, 1А	47,4	47		частная	земли населенных пунктов	Подземельное строительство			земельный	47,4	47,4	47,4	47,4	47,4	47,4
Иркутский	18.06.11418.0403	18.06.11418.0403	земельный участок	учетный	Иркутская обл., Иркутский р.и., в м.п. Александровского трамвайного и.п. Анжар, дорожно-эксплуатационное подразделение "Трибуринский", ул. Трибуринский, 7	1000	1000		частная	земли населенных пунктов	Подземельное строительство			земельный	1000	1000	1000	1000	1000	1000
Иркутский	18.06.11418.10204	18.06.11418.10204	земельный участок	учетный	Иркутская Федерация, Иркутский район, д.Т.Трибуринский	993	993		частная	земли населенных пунктов	Подземельное строительство			земельный	993	993	993	993	993	993
Иркутский	18.06.11418.10205	18.06.11418.10205	земельный участок	учетный	Иркутская Федерация, Иркутский район, д.Т.Трибуринский	1007	1007		частная	земли населенных пунктов	Подземельное строительство			земельный	1007	1007	1007	1007	1007	1007
Иркутский	18.06.11418.10205	18.06.11418.10205	земельный участок	учетный	Иркутская Федерация, Иркутский район, д.Т.Трибуринский	77	77		частная	земли населенных пунктов	Подземельное строительство			земельный	77	77	77	77	77	77
Иркутский	18.06.11418.10205	18.06.11418.10205	сооружения	учетный	Иркутская Федерация, Иркутский район, д.Т.Трибуринский	82,5	81		частная	земли населенных пунктов	Подземельное строительство			сооружения	82,5	82,5	82,5	82,5	82,5	82,5
Иркутский	18.06.11418.10207	18.06.11418.10207	земельный участок	учетный	Иркутская Федерация, Иркутский район, дорожно-эксплуатационное подразделение "Трибуринский"	1000	1000		частная	земли населенных пунктов	Подземельное строительство			земельный	1000	1000	1000	1000	1000	1000

Район	Административный округ	Кадастровый номер земельного участка в границах кадастровой территории	Тип (код) участка	Вид земель	Адрес	Площадь участка, кв. м	Площадь застройки, кв. м	Длина в границах кадастровой территории, м	Формы собственности	Категория земель	Разрешенный вид использования	Назначение земель	Характеристики объектов недвижимости	Вид назначения	6000	4000	3000	2000	1000	0000	
Иркутский	ИР-00-11418-14908	ИР-00-11418-14908	земельный участок	участковый	Иркутская Федерация, Иркутский район, земельный участок государственного назначения "Прибрежный"	1000	1000		Частная	земельный участок государственного назначения	Подземельный участок		земельный участок	земельный участок	1000	1000	1000	1000	1000	1000	1000
Иркутский	ИР-00-11418-15575	ИР-00-11418-14908	земельный участок	участковый	Иркутская Федерация, Иркутский район, земельный участок государственного назначения "Прибрежный"	109,2	109		Частная	земельный участок государственного назначения		земельный участок	земельный участок	земельный участок	109,2	109,2	109,2	109,2	109,2	109,2	109,2
Иркутский		ИР-00-11418-14908	сооружения		Иркутская Федерация, Иркутский район, земельный участок государственного назначения "Прибрежный"	74,75	75				сооружения		сооружения	сооружения	74,75	74,75	74,75	74,75	74,75	74,75	74,75
Иркутский	ИР-00-11418-15158	ИР-00-11418-15158	земельный участок	участковый	Иркутская обл., Иркутский район, 8 км. Александровского трактарядом с п. Анжар, земельный участок государственного назначения "Прибрежный", ул. Прибрежная, участок № 1 А	1000	1000		Частная	земельный участок государственного назначения	Подземельный участок		земельный участок	земельный участок	1000	1000	1000	1000	1000	1000	1000
Иркутский	ИР-00-11418-11580	ИР-00-11418-15158	земельный участок	участковый	Иркутская Федерация, Иркутский район, 8 км. Александровского трактарядом с п. Анжар, земельный участок государственного назначения "Прибрежный", ул. Прибрежная, участок № 1 А	251,3	251		Частная	земельный участок государственного назначения		земельный участок	земельный участок	земельный участок	251,3	251,3	251,3	251,3	251,3	251,3	251,3
Иркутский	ИР-00-11418-15393	ИР-00-11418-15393	земельный участок	участковый	Иркутская обл., Иркутский район, 8 км. Александровского трактарядом с п. Анжар, земельный участок государственного назначения "Прибрежный", ул. Прибрежная, участок № 1	1000	1000		Частная	земельный участок государственного назначения	Подземельный участок		земельный участок	земельный участок	1000	1000	1000	1000	1000	1000	1000
Иркутский	ИР-00-11418-11600	ИР-00-11418-15393	земельный участок	участковый	Иркутская Федерация, Иркутский район, 8 км. Александровского трактарядом с п. Анжар, земельный участок государственного назначения "Прибрежный", ул. Прибрежная, участок № 1	246,9	247		Частная	земельный участок государственного назначения		земельный участок	земельный участок	земельный участок	246,9	246,9	246,9	246,9	246,9	246,9	246,9
Иркутский		ИР-00-11418-15393	сооружения		Иркутская Федерация, Иркутский район, 8 км. Александровского трактарядом с п. Анжар, земельный участок государственного назначения "Прибрежный", ул. Прибрежная, участок № 1	180	180		Частная	земельный участок государственного назначения		сооружения	сооружения	сооружения	180	180	180	180	180	180	180
Иркутский	ИР-00-11418-11618	ИР-00-11418-11618	земельный участок	участковый	Иркутская обл., Иркутский район, земельный участок государственного назначения "Саян", ул. Прибрежная, участок 5А	500	127			земельный участок государственного назначения	для ведения садоводства		земельный участок	земельный участок	0	0	0	0	0	0	127
Иркутский	ИР-00-11418-11619	ИР-00-11418-11619	земельный участок	участковый	Иркутская обл., Иркутский район, земельный участок государственного назначения "Саян", ул. Прибрежная, участок 5	654	98			земельный участок государственного назначения	для ведения садоводства		земельный участок	земельный участок	0	0	0	0	0	0	98
Иркутский	ИР-00-11418-11620	ИР-00-11418-11620	земельный участок	участковый	Иркутская обл., Иркутский район, земельный участок государственного назначения "Саян", ул. Прибрежная, участок №10	960	87			земельный участок государственного назначения	для ведения садоводства		земельный участок	земельный участок	0	0	0	0	0	0	87
Иркутский	ИР-00-11418-11617	ИР-00-11418-11617	земельный участок	участковый	Иркутская обл., Иркутский район, земельный участок государственного назначения "Саян", ул. Прибрежная, участок 2	1399	1399			земельный участок государственного назначения	для ведения садоводства		земельный участок	земельный участок	418	1389	1399	1399	1399	1399	1399
Иркутский		ИР-00-11418-11617	земельный участок		Иркутская обл., Иркутский район, земельный участок государственного назначения "Саян", ул. Прибрежная, участок 2	60	60			земельный участок государственного назначения		земельный участок	земельный участок	земельный участок	0	60	60	60	60	60	60
Иркутский	ИР-00-11418-11610	ИР-00-11418-11610	земельный участок	участковый	Иркутская обл., Иркутский район, земельный участок государственного назначения "Саян", ул. Прибрежная, участок 1А	720	47			земельный участок государственного назначения	для ведения садоводства		земельный участок	земельный участок	0	0	0	0	11	11	47



Район	Подрайонный номер	Каждому номеру земельного участка в кадастровом округе	Тип (код) участка	Вид земельности	Адрес	Площадь участка, кв.м.	Площадь земельного участка, кв.м.	Длина в границах земельного участка, м	Формы собственности	Категория земель	Разрешенный вид использования	Земельный налог, руб.	Характеристики объектов недвижимости	Вид назначения	6000	4000	3000	2000	1000	0000	
Притурский	18.06.111215-1160	18.06.111215-1160	земельный участок	земельный	Притурская обл., Притурский р-н., административное муниципальное образование "Самки", ул. Издарица, участок 25	1590	897			земли населенных пунктов	для ведения садоводства		земельный	0	0	0	0	0	0	897	
Притурский	18.06.111215-1159	18.06.111215-1159	земельный участок	земельный	Притурская обл., Притурский р-н., административное муниципальное образование "Самки", ул. Издарица, участок 27	973	178		частная	земли населенных пунктов	для ведения садоводства		земельный	0	0	0	0	0	0	178	
Притурский	18.06.111215-7439	18.06.111215-7439	земельный участок	земельный	Притурская область, Притурский район, административное муниципальное образование "Самки", ул. Издарица	547	530		частная	земли населенных пунктов	для ведения садоводства		земельный	0	0	0	0	0	130	520	
Притурский	18.06.111215-7418	18.06.111215-7418	земельный участок	земельный	Притурская область, Притурский район, административное муниципальное образование "Самки", ул. Издарица	810	24		частная	земли населенных пунктов	для ведения садоводства		земельный	0	0	0	0	0	0	24	
Притурский	18.06.00000-702	18.06.00000-702	земельный участок	земельный	Притурская область, Притурский район, административное муниципальное образование "Полосинка"	4724	6409			земли населенных пунктов	для ведения садоводства		земельный	689	1148	1435	1794	2564	6409		
Притурский	18.06.111215-5077	18.06.111215-5077	земельный участок	земельный	Притурская область, Притурский район, административное муниципальное образование "Полосинка", ул. Веселая, участка № 270	1807	330		частная	земли населенных пунктов	для ведения садоводства		земельный	0	0	0	0	0	30	320	
Притурский	18.06.111215-2011	18.06.111215-2011	земельный участок	земельный	Притурская область, Притурский район, административное муниципальное образование "Полосинка", ул. Веселая, участка № 246	1267	117		частная	земли населенных пунктов	для ведения садоводства		земельный	0	0	0	0	0	0	117	
Притурский	18.06.111215-2010	18.06.111215-2010	земельный участок	земельный	Притурская область, Притурский район, административное муниципальное образование "Полосинка", ул. Веселая, участка № 245	1411	313		частная	земли населенных пунктов	для ведения садоводства		земельный	0	0	0	0	0	18	325	
Притурский	18.06.111418-5104	18.06.111418-5104	земельный участок	земельный	Притурская область, Притурский район, районный округ "Самки" "С/зона "Самки" на 10-23 км от речного устья д. Аювага	303947	303947			земли населенных пунктов	для размещения объектов складского назначения		земельный	303939	303939	303932	303936	303936	303947		
Притурский	18.06.111215-2016	18.06.111215-2016	земельный участок	земельный	Притурская область, Притурский район, административное муниципальное образование "Полосинка", ул. Веселая, участка № 212"А"	1584	1021			земли населенных пунктов	для ведения садоводства		земельный	0	0	0	0	0	216	1021	
Притурский		18.06.111215-2018	сооружение	земельный	Притурская область, Притурский район, административное муниципальное образование "Полосинка", ул. Веселая, участка № 212"А"	108	108			земли населенных пунктов			сооружение	земельный	0	0	0	0	0	0	108
Притурский	18.06.111215-2016	18.06.111215-2016	земельный участок	земельный	Притурская область, Притурский район, административное муниципальное образование "Полосинка", ул. Веселая, участка № 214	1463	514			земли населенных пунктов	для ведения садоводства		земельный	0	0	0	0	0	0	514	
Притурский		18.06.111215-2018	ничей дом	земельный	Притурская область, Притурский район, административное муниципальное образование "Полосинка", ул. Веселая, участка № 214	80	80			земли населенных пунктов			ничей дом	земельный	0	0	0	0	0	0	80
Притурский	18.06.111215-6675	18.06.111215-6675	земельный участок	земельный	Притурская область, Притурский район, административное муниципальное образование "Полосинка", ул. Веселая, участка № 214	1075	1021		частная	земли населенных пунктов	для ведения садоводства		земельный	0	0	0	141	408	1021		

Работы	Административный номер объекта	Кадастровый номер земельного участка по кадастровому плану	Тип (ИМЖ) объекта	Вид собственности	Адрес	Площадь участка, кв.м.	Площадь помещений, кв.м.	Длина в зоне застройки (для линейных объектов), м	Формы собственности	Категория земель	Разрешенный вид использования	Назначение по ОПС	Характеристики ОПС (этажность, материал, материал)	Вид назначения по кадастру	6000	4000	3000	2000	1000	6000			
Прочный		18.06.111115.6075	жилой дом	долевая	Рязанская область, Протувский район, 9 км Александровского тракта, кадастровый номер земельного участка "Поселение", ул. Веселая, участок 214а	27	27			земли населенных пунктов	для размещения объектов складского назначения	жилой дом	монолитный	земли населенных пунктов	0	0	0	0	0	0	27		
Прочный	18.06.111115.2811	18.06.111115.2811	земельный участок	земельный	Рязанская область, Протувский район, 9 км Александровского тракта, кадастровый номер земельного участка "Поселение", ул. Веселая, участок № 211	144	40			земли населенных пунктов	для размещения объектов складского назначения		монолитный	земли населенных пунктов	0	0	0	0	0	0	40		
Прочный		18.06.111115.2911	строительство	долевая	Рязанская область, Протувский район, 9 км Александровского тракта, кадастровый номер земельного участка "Поселение", ул. Веселая, участок № 211	50,00	50			земли населенных пунктов		строительство	монолитный	земли населенных пунктов	0	0	0	0	0	0	50,00		
Прочный	18.06.000000.3412	18.06.000000.3412	земельный участок	земельный	Рязанская область, Протувский район, 9 км Александровского тракта, кадастровый номер земельного участка "Поселение", ул. Родниковая, участок № 209	1121	112		18.06.000000.3412	земли населенных пунктов	для размещения объектов складского назначения		монолитный	земли населенных пунктов	0	0	0	0	0	0	0	1121	
Прочный	18.06.000000.3411	18.06.000000.3411	земельный участок	земельный	Рязанская область, Протувский район, 9 км Александровского тракта, кадастровый номер земельного участка "Поселение", ул. Родниковая, участок № 208	1140	100			земли населенных пунктов	для размещения объектов складского назначения		монолитный	земли населенных пунктов	0	0	0	0	0	0	0	100	
Прочный	18.06.000000.3411	18.06.000000.3411	строительство	долевая	Рязанская область, Протувский район, 9 км Александровского тракта, кадастровый номер земельного участка "Поселение", ул. Родниковая, участок № 208	82,1	81			земли населенных пунктов		строительство	монолитный	земли населенных пунктов	0	0	0	0	0	0	0	82,1	
Прочный	18.06.000000.3419	18.06.000000.3419	земельный участок	земельный	Рязанская область, Протувский район, 9 км Александровского тракта, кадастровый номер земельного участка "Поселение", ул. Родниковая, участок 205	1040	102		18.06.000000.3419	земли населенных пунктов	для размещения объектов складского назначения		монолитный	земли населенных пунктов	0	0	0	0	0	0	0	102	
Прочный	18.06.000000.3184	18.06.000000.3184	земельный участок	земельный	Рязанская область, Протувский район, кадастровый номер земельного участка "Поселение", улица Родниковая, участок 204	940	190		18.06.000000.3184	земли населенных пунктов	для размещения объектов складского назначения		монолитный	земли населенных пунктов	0	0	0	0	0	0	0	190	
Прочный	18.06.000000.7122	18.06.000000.7122	земельный участок	земельный	Рязанская область, Протувский район, кадастровый номер земельного участка "Поселение", ул. Родниковая, участок 203	887	27		18.06.000000.7122	земли населенных пунктов	для размещения объектов складского назначения		монолитный	земли населенных пунктов	0	0	0	0	0	0	0	27	
Прочный			строительство	долевая		30	35			земли населенных пунктов	для размещения объектов складского назначения	строительство	монолитный	земли населенных пунктов	0	0	0	0	0	0	0	35	
Прочный			строительство	долевая		57	57			земли населенных пунктов		строительство	монолитный	земли населенных пунктов	0	0	0	0	0	0	0	57	
Прочный			строительство	долевая		46,75	47			земли населенных пунктов		строительство	монолитный	земли населенных пунктов	0	0	0	0	0	0	0	46,75	
Прочный			строительство	долевая		55,25	55			земли населенных пунктов		строительство	монолитный	земли населенных пунктов	0	0	0	0	0	0	0	55,25	
Прочный	18.06.111418.14761	18.06.111418.14761	земельный участок	земельный	Рязанская область, Протувский район, кадастровый номер земельного участка "Поселение", ул. Родниковая, земельный участок 214	660	306		18.06.111418.14761	земли населенных пунктов	для размещения объектов складского назначения		монолитный	земли населенных пунктов	0	0	0	0	0	0	0	306	
Прочный	18.06.111418.12946	18.06.111418.14761	жилой дом	долевая	Рязанская область, Протувский район, 9 км Александровского тракта, кадастровый номер земельного участка "Поселение", ул. Родниковая, д. 214	122,1	122		18.06.111418.12946	земли населенных пунктов		жилой дом	монолитный	земли населенных пунктов	0	0	0	0	0	0	0	0	122,1

Район	Административный номер Бюджет	Каждому из них присвоен уникальный номер	Тип (код) участка	Вид участка	Вид назначения	Адрес	Площадь участка, кв.м.	Площадь застройки, кв.м.	Длина в зоне застройки (без учета выноса), м	Форма собственности	Категория земель	Предельный вид использования	Назначение по ФКЗ	Характеристики (С/З, категория земель, вид назначения)	Вид назначения	6000	4000	3000	2000	1000	0000	
Притурский	18.06.111418.14780	18.06.111418.14780	земельный участок	участок	земельный	Притурский район, Притурский район, Урумовское сельское поселение, территория образованного некоммерческого партнерства "Полосатый", ул. Бирюзовая, земельный участок 274 А	555	555		частная	земли населенных пунктов	для ведения садоводства		земельный	земельный	0	0	0	0	0	0	555
Притурский	18.06.111418.14779	18.06.111418.14779	земельный участок	участок	земельный	Притурский район, Притурский район, Урумовское сельское поселение, территория образованного некоммерческого партнерства "Полосатый", ул. Бирюзовая, земельный участок 274 Б	460	459		частная	земли населенных пунктов	для ведения садоводства		земельный	земельный	0	0	0	0	0	0	459
Притурский	18.06.000000.1478	18.06.000000.1478	земельный участок	участок	земельный	Притурский район, Притурский район, в им. Александровского тракта, образованного некоммерческого партнерства "Полосатый", участок №127	2000	200		-	земли населенных пунктов	для ведения садоводства		земельный	земельный	0	0	0	0	0	0	200
Притурский	18.06.000000.1446	18.06.000000.1446	земельный участок	участок	земельный	Притурский район, Притурский район, в им. Александровского тракта, образованного некоммерческого партнерства "Полосатый", ул. Бирюзовая, участок №115	1191	298		частная	земли населенных пунктов	для ведения садоводства		земельный	земельный	0	0	0	0	0	0	298
Притурский	18.06.000000.1446	18.06.000000.1446	иной дом		земельный	Притурский район, Притурский район, в им. Александровского тракта, образованного некоммерческого партнерства "Полосатый", ул. Бирюзовая, участок №115	43,5	44		-	земли населенных пунктов		иной дом	земельный	земельный	0	0	0	0	0	0	43,5
Притурский	18.06.111418.4081	18.06.111418.4081	земельный участок	участок	земельный	Притурский район, Притурский район, в им. Александровского тракта, образованного некоммерческого партнерства "Полосатый", участок №114	1800	118		частная	земли населенных пунктов	для ведения садоводства		земельный	земельный	0	0	0	0	0	0	118
Притурский	18.06.111418.6005	18.06.111418.6005	земельный участок	участок	земельный	Притурский район, Притурский район, в им. Александровского тракта, образованного некоммерческого партнерства "Полосатый", ул. Бирюзовая, участок №173	1240	1213		частная	земли населенных пунктов	для ведения садоводства		земельный	земельный	0	0	0	0	0	0	1213
Притурский	18.06.111418.6010	18.06.111418.6010	иной дом		земельный	Притурский район, Притурский район, в им. Александровского тракта, образованного некоммерческого партнерства "Полосатый", ул. Бирюзовая, участок №173	41	41		-	земли населенных пунктов		иной дом	земельный	земельный	0	0	0	0	0	0	41
Притурский	18.06.111418.7025	18.06.111418.7025	земельный участок	участок	земельный	Притурский район, Притурский район, в им. Александровского тракта, образованного некоммерческого партнерства "Полосатый", ул. Бирюзовая, участок №111А	270,1284	262		частная	земли населенных пунктов	для ведения садоводства		земельный	земельный	0	0	0	0	0	0	262
Притурский	18.06.111418.7025	18.06.111418.7025	иной дом		земельный	Притурский район, Притурский район, в им. Александровского тракта, образованного некоммерческого партнерства "Полосатый", ул. Бирюзовая, участок №111А	52,5	51		-	земли населенных пунктов		иной дом	земельный	земельный	0	0	0	0	0	0	51,5
Притурский	18.06.111418.9020	18.06.111418.9020	земельный участок	участок	земельный	Притурский район, Притурский район, в им. Александровского тракта, образованного некоммерческого партнерства "Полосатый", ул. Бирюзовая, участок №111	777	300		частная	земли населенных пунктов	для ведения садоводства		земельный	земельный	0	0	0	0	0	0	300
Притурский	18.06.111418.9020	18.06.111418.9020	иной дом		земельный	Притурский район, Притурский район, в им. Александровского тракта, образованного некоммерческого партнерства "Полосатый", ул. Бирюзовая, участок №111	56,4	55		-	земли населенных пунктов		иной дом	земельный	земельный	0	0	0	0	0	0	55,4





Работы	Подразделный номер Фасада	Код(универсальный) или наименование объекта	Тип (ИМД) Объекта	Вид деятельности	Адрес	Площадь объекта, кв.м.	Площадь размещения, кв.м.	Длина в зоне размещения (для линейных объектов), м	Формы собственности	Категория земель	Разрешительный вид использования	Назначение или ОПС	Характеристики ОПС (объемность, мощность, емкость)	Вид деятельности	6000	4000	3000	2000	1000	6000		
Прочный	18.00.11418.374	18.00.11418.374	земельный участок	учетный	Ярославская область, Ярославский район, администрация некоммерческого партнерства "Полосатый", ул. Лыбарецкая, участок №81	1720	605		-	земли населенных пунктов для размещения объектов	для ведения садоводства			земельные	0	0	0	0	0	0	605	
Прочный	18.00.11418.374	18.00.11418.374	земельный участок	учетный	Ярославская область, Ярославский район, администрация некоммерческого партнерства "Полосатый", ул. Лыбарецкая, участок №84	2120	742		-	земли населенных пунктов для размещения объектов	для ведения садоводства			земельные	437	480	511	568	630	742	742	
Прочный		18.00.11418.374	строительство	-	Ярославская область, Ярославский район, администрация некоммерческого партнерства "Полосатый", ул. Лыбарецкая, участок №84	68	68		18.00.11418.374	земли населенных пунктов для размещения объектов		строительство		земельные	68	68	68	68	68	68	68	
Прочный	18.00.11418.375	18.00.11418.375	земельный участок	учетный	Ярославская область, Ярославский район, администрация некоммерческого партнерства "Полосатый", ул. Лыбарецкая, участок №82	1045	418		-	земли населенных пунктов для размещения объектов	для ведения садоводства			земельные	100	140	158	177	197	197	418	
Прочный	18.00.11418.388	18.00.11418.388	земельный участок	учетный	Ярославская область, Ярославский район, администрация некоммерческого партнерства "Полосатый", ул. Лыбарецкая, уч. №82	1117	503		18.00.11418.375	земли населенных пунктов для размещения объектов	для ведения садоводства			земельные	278	227	344	382	402	402	503	503
Прочный	18.00.11418.385	18.00.11418.385	земельный участок	учетный	Ярославская область, Ярославский район, Администрация городского округа "Полосатый", ул. Лыбарецкая, участок №82	1385	1108		-	земли населенных пунктов для размещения объектов	для ведения садоводства			земельные	722	760	800	842	1050	1108	1108	1108
Прочный	18.00.11418.382	18.00.11418.382	земельный участок	учетный	Ярославская область, Ярославский район, Администрация городского округа "Полосатый", ул. Лыбарецкая, участок №78	1130	1056		-	земли населенных пунктов для размещения объектов	для ведения садоводства			земельные	930	916	934	984	1004	1004	1056	1056
Прочный		18.00.11418.382	земельный дом	-	Ярославская область, Ярославский район, Администрация городского округа "Полосатый", ул. Лыбарецкая, участок №78	127,0	128		-	земли населенных пунктов для размещения объектов		земельный дом		земельные	127,0	127,0	127,0	127,0	127,0	127,0	127,0	127,0
Прочный			строительство	-	Ярославская область, Ярославский район, Администрация городского округа "Полосатый", ул. Лыбарецкая, участок №78	55,8	55		-	земли населенных пунктов для размещения объектов		строительство		земельные	55,8	55,8	55,8	55,8	55,8	55,8	55,8	55,8
Прочный	18.00.11418.359	18.00.11418.359	земельный участок	учетный	Ярославская область, Ярославский район, Администрация некоммерческого партнерства "Полосатый", ул. Лыбарецкая, участок №77	1261	109		частная	земли населенных пунктов для размещения объектов	для ведения садоводства			земельные	0	0	10	91	132	132	109	109
Прочный	18.00.11418.350	18.00.11418.350	земельный участок	учетный	Ярославская область, Ярославский район, Администрация некоммерческого партнерства "Полосатый", ул. Лыбарецкая, участок №75	1007	800		18.00.11418.375	земли населенных пунктов для размещения объектов	для ведения садоводства			земельные	110	210	355	508	564	564	800	800
Прочный	18.00.11418.351	18.00.11418.351	земельный участок	учетный	Ярославская область, Ярославский район, Администрация некоммерческого партнерства "Полосатый", ул. Лыбарецкая, участок №76	1117	1117		частная	земли населенных пунктов для размещения объектов	для ведения садоводства			земельные	1090	1101	1117	1117	1117	1117	1117	1117
Прочный	18.00.11418.314	18.00.11418.314	земельный дом	учетный	Ярославская область, Ярославский район, Администрация городского округа "Полосатый", ул. Лыбарецкая, 76	47,0	48		частная	земли населенных пунктов для размещения объектов		земельный дом	1. частный и дачный	земельные	47,0	47,0	47,0	47,0	47,0	47,0	47,0	47,0
Прочный			строительство	-	Ярославская область, Ярославский район, Администрация городского округа "Полосатый", ул. Лыбарецкая, 76	13	13		-	земли населенных пунктов для размещения объектов		строительство		земельные	13	13	13	13	13	13	13	13
Прочный	18.00.11418.375	18.00.11418.375	земельный участок	учетный	Ярославская область, Ярославский район, администрация некоммерческого партнерства "Полосатый", ул. Лыбарецкая, участок №74	1060	1000		-	земли населенных пунктов для размещения объектов	для ведения садоводства			земельные							1000	1000

Район	Административный округ	Кадастровый номер земельного участка в Едином государственном реестре недвижимости	Тип (код) участка	Вид разрешенного использования	Адрес	Площадь участка, кв. м.	Площадь застройки, кв. м.	Длина в границах земельного участка, м	Формы собственности	Категория земель	Разрешенный вид использования	Земельный налог, руб.	Характеристики объектов недвижимости (категория, вид)	6000	4000	3000	2000	1000	6000		
Иркутский		18.08.11418.0175	жилой дом	-	Иркутская область, Иркутский район, адресное наименование территории "Покосовый", ул. Ибаранская, участок № 74	73,45	73		-	земли населенных пунктов	для размещения объектов складского назначения	жилой дом	земельный участок							73,45	
Иркутский	18.08.11418.0214	18.08.11418.0214	земельный участок	сельскохозяйственный	Иркутская область, Иркутский район, ул. им. Александра Невского тракт, адресное наименование территории "Покосовый", ул. Ибаранская, участок № 73 "а"	905	795		частная	земли населенных пунктов	для ведения садоводства		земельный участок	200	280	401	645	550		795	
Иркутский	18.08.11418.1254	18.08.11418.0214	жилой дом	сельскохозяйственный	Иркутская область, Иркутский район, ул. им. Александра Невского тракт, адресное наименование территории "Покосовый", ул. Ибаранская, № 73 "а"	115	115		частная	земли населенных пунктов		жилой дом	С. Сельскохозяйственный				115	115	115		115
Иркутский	18.08.11418.0178	18.08.11418.0178	земельный участок	сельскохозяйственный	Иркутская область, Иркутский район, адресное наименование территории "Покосовый", ул. Ибаранская, участок № 74 "а"	830	830		частная	земли населенных пунктов	для ведения садоводства		земельный участок	831	710	731	781	822			830
Иркутский	18.08.11418.0178	18.08.11418.0178	жилой дом	-	Иркутская область, Иркутский район, адресное наименование территории "Покосовый", ул. Ибаранская, участок № 74 "а"	91,75	88		-	земли населенных пунктов		жилой дом	земельный участок	91,75	91,75	91,75	91,75	91,75			91,75
Иркутский	18.08.11418.0178	18.08.11418.0178	сооружение	-	Иркутская область, Иркутский район, адресное наименование территории "Покосовый", ул. Ибаранская, участок № 74 "а"	52	52		-	земли населенных пунктов		сооружение	земельный участок	52	52	52	52	52			52
Иркутский			жилой дом	-		78	78		-	земли населенных пунктов		жилой дом	земельный участок	78	78	78	78	78			78
Иркутский	18.08.11418.0212	18.08.11418.0212	земельный участок	сельскохозяйственный	Иркутская область, Иркутский район, ул. им. Александра Невского тракт, адресное наименование территории "Покосовый", ул. Ибаранская, участок № 88 "а"	1188	58		-	земли населенных пунктов	для ведения садоводства		земельный участок	0	0	0	0	0			58
Иркутский	18.08.11418.0212	18.08.11418.0212	сооружение	-	Иркутская область, Иркутский район, ул. им. Александра Невского тракт, адресное наименование территории "Покосовый", ул. Ибаранская, участок № 88 "а"	100	100		-	земли населенных пунктов		сооружение	земельный участок	0	0	0	0	0			100
Иркутский	18.08.11418.0179	18.08.11418.0179	земельный участок	сельскохозяйственный	Иркутская область, Иркутский район, адресное наименование территории "Покосовый", ул. Ибаранская, участок № 74 "а"	1280	1280		частная	земли населенных пунктов	для ведения садоводства		земельный участок	1280	1280	1280	1280	1280			1280
Иркутский	18.08.11418.0179	18.08.11418.0179	жилой дом	-	Иркутская область, Иркутский район, адресное наименование территории "Покосовый", ул. Ибаранская, участок № 74 "а"	51	51		-	земли населенных пунктов		жилой дом	земельный участок	51	51	51	51	51			51
Иркутский	18.08.11418.0210	18.08.11418.0210	земельный участок	сельскохозяйственный	Иркутская область, Иркутский район, ул. им. Александра Невского тракт, адресное наименование территории "Покосовый", ул. Царькозинский, участок № 25	1823	730		-	земли населенных пунктов	для ведения садоводства		земельный участок	0	103	114	180	475			730
Иркутский	18.08.11418.0174	18.08.11418.0174	земельный участок	сельскохозяйственный	Иркутская область, Иркутский район, адресное наименование территории "Покосовый", ул. Ибаранская, участок № 24 "а"	884	884		-	земли населенных пунктов	для ведения садоводства		земельный участок	884	884	884	884	884			884
Иркутский	18.08.11418.0174	18.08.11418.0174	жилой дом	-	Иркутская область, Иркутский район, адресное наименование территории "Покосовый", ул. Ибаранская, участок № 24 "а"	72,1	72		-	земли населенных пунктов		жилой дом	земельный участок	72,1	72,1	72,1	72,1	72,1			72,1
Иркутский	18.08.11418.1258	18.08.11418.1258	земельный участок	сельскохозяйственный	Иркутская область, Иркутский район, д. Бичиха, ул. Демьяна Ф.	1151	1151		частная	земли населенных пунктов	для ведения личного подсобного хозяйства		земельный участок	1151	1151	1151	1151	1151			1151

Район	Административный номер Бюджет	Каждому участку земельного участка присвоен индивидуальный номер	Тип (ИМ) Объекта	Вид собственности	Адрес	Площадь участка, кв.м.	Площадь помещений, кв.м.	Длина в гонд (вспомогательный адресный объект), м	Формы собственности	Категория земель	Разрешенный вид использования	Назначение помещений	Характеристики помещений (площадь, материал, материал)	Вид назначения помещений	6000	4000	8000	1000	1600	6000	
Иркутский	18.06.11418.0140	18.06.11418.1108	земельный	государственный	Иркутская область, Иркутский район, д. Ангары, ул. Димана, 5	31,1	31		частная	земли населенных пунктов		земельный	1, бетонный	многоквартирный	31,0	31,1	31,1	31,0	31,1	31,1	
Иркутский	18.06.11418.0142	18.06.11418.1109	баня	государственный	Иркутская область, Иркутский район, д. Ангары, ул. Димана, 5	16,0	17		частная	земли населенных пунктов		баня	1, деревянный	многоквартирный	16,0	16,0	16,0	16,0	16,0	16,0	
Иркутский		18.06.11418.1108	многоквартирный дом	государственный	Иркутская область, Иркутский район, д. Ангары, ул. Димана, 5	126,5	127			земли населенных пунктов		многоквартирный дом		многоквартирный	126,5	126,5	126,5	126,5	126,5	126,5	
Иркутский	18.06.11418.0315	18.06.11418.1015	земельный участок	государственный	Российская Федерация, Иркутская область, Иркутский район, д. Ангары, ул. Димана, 8	1330	1330		частная	земли населенных пунктов	для ведения личного подсобного хозяйства		многоквартирный	1330	1330	1330	1330	1330	1330	1330	
Иркутский	18.06.11418.0025	18.06.11418.1015	многоквартирный дом	государственный	Российская Федерация, Иркутская область, Иркутский район, Ангарский, Димана ул., д.8	96,2	96			земли населенных пунктов		многоквартирный дом	2, деревянный	многоквартирный	96,2	96,2	96,2	96,2	96,2	96,2	96,2
Иркутский	18.06.11418.04	18.06.11418.04	земельный участок	государственный	Российская Федерация, Иркутская область, Иркутский район, д. Ангары, ул. Димана, 8 "а"	971	971		частная	земли населенных пунктов	для жилищно-коммунального назначения (ИЖС/ЛПХ/ИП)		многоквартирный	971	971	971	971	971	971	971	971
Иркутский	18.06.11418.0352	18.06.11418.04	многоквартирный дом	государственный	Российская Федерация, Иркутская область, Иркутский район, д. Ангары, ул. Димана, 8 "а"	67,4	67		частная	земли населенных пунктов		многоквартирный дом	2, деревянный	многоквартирный	67,4	67,4	67,4	67,4	67,4	67,4	67,4
Иркутский	18.06.11418.0379	18.06.11418.0379	земельный участок	государственный	Иркутская область, Иркутский район, ул. Александровского тракта, адресационное наименование территории "Полосатый", ул. Центральная, участок № 24	1247	685		частная	земли населенных пунктов	для ведения садоводства		многоквартирный	0	0	103	240	240	240	240	685
Иркутский	18.06.11418.0381	18.06.11418.0381	земельный участок	государственный	Иркутская область, Иркутский район, ул. Александровского тракта, адресационное наименование территории "Полосатый", ул. Центральная, участок № 21	1050	911			земли населенных пунктов	для ведения садоводства		многоквартирный	0	0	201	440	440	440	440	911
Иркутский	18.06.11418.0378	18.06.11418.0378	земельный участок	государственный	Иркутская область, Иркутский район, ул. Александровского тракта, адресационное наименование территории "Полосатый", ул. Центральная, участок № 22	1110	987			земли населенных пунктов	для ведения садоводства		многоквартирный	0	155	387	551	690	690	690	987
Иркутский	18.06.11418.0376	18.06.11418.0376	земельный участок	государственный	Иркутская область, Иркутский район, ул. Александровского тракта, адресационное наименование территории "Полосатый", ул. Центральная, участок № 20	913	685		частная	земли населенных пунктов	для ведения садоводства		многоквартирный	180	257	387	407	470	470	470	685
Иркутский	18.06.11418.0374	18.06.11418.0374	земельный участок	государственный	Иркутская область, Иркутский район, ул. Александровского тракта, адресационное наименование территории "Полосатый", ул. Центральная, участок № 18	974	775			земли населенных пунктов	для ведения садоводства		многоквартирный	245	320	485	621	540	540	775	
Иркутский	18.06.11418.0372	18.06.11418.0372	земельный участок	государственный	Иркутская область, Иркутский район, ул. Александровского тракта, адресационное наименование территории "Полосатый", ул. Центральная, участок № 16	908	720		частная	земли населенных пунктов	для ведения садоводства		многоквартирный	130	472	487	121	185	185	185	720
Иркутский	18.06.11418.0371	18.06.11418.0371	земельный участок	государственный	Иркутская область, Иркутский район, ул. Александровского тракта, адресационное наименование территории "Полосатый", ул. Центральная, участок № 14	948	853		частная	земли населенных пунктов	для ведения садоводства		многоквартирный	446	558	587	651	720	720	853	
Иркутский		18.06.11418.0371	многоквартирный дом	государственный	Иркутская область, Иркутский район, ул. Александровского тракта, адресационное наименование территории "Полосатый", ул. Центральная, участок № 14	46,5	47			земли населенных пунктов		многоквартирный дом		многоквартирный	46,5	46,5	46,5	46,5	46,5	46,5	46,5
Иркутский	18.06.11418.0702	18.06.11418.0702	земельный участок	государственный	Иркутская область, Иркутский район, д. Хабаровского, ул. Центральная, 01	1100	1100			земли населенных пунктов	поддомовый земельный участок		многоквартирный	625	782	823	914	1070	1070	1070	1100
Иркутский		18.06.11418.0702	многоквартирный дом	государственный	Иркутская область, Иркутский район, д. Хабаровского, ул. Центральная, 01	45,5	46			земли населенных пунктов		многоквартирный дом		многоквартирный	45,5	45,5	45,5	45,5	45,5	45,5	45,5
Иркутский	18.06.11418.0713	18.06.11418.0713	земельный участок	государственный	Иркутская область, Иркутский район, д. Хабаровского, ул. Центральная, 05	1181	1181		частная	земли населенных пунктов	поддомовый земельный участок		многоквартирный	183	478	507	1050	1181	1181	1181	1181

Район	Административный номер объекта	Кадастровый номер земельного участка по общему правилу	Тип (ИМД) объекта	Вид разрешенного использования	Адрес	Площадь участка, кв. м.	Площадь помещений, кв. м.	Длина в зоне застройки (для линейных объектов), м	Формы собственности	Категория земель	Разрешенный вид использования	Земельный налог (СЗС)	Характеристики объектов (категория, назначение)	Вид назначения	6000	4000	3000	2000	1000	6000
Притурский		38.06.11418.2713	жилой дом	-	Притурский район, д. Ябросово, ул. Центральная, 21	45,5	46		-	земли населенных пунктов	-	жилой дом	жилищное	жилищное	45,5	45,5	45,5	45,5	45,5	45,5
Притурский	38.06.11418.2714	38.06.11418.2714	земельный участок	сельскохозяйственный	Притурский район, д. Ябросово, ул. Центральная, 27	1015	1015		-	земли населенных пунктов	поддомовое хозяйство		жилищное	жилищное	644	716	751	888	985	1015
Притурский		38.06.11418.2714	жилой дом	-	Притурский район, д. Ябросово, ул. Центральная, 27	58,4	59		-	земли населенных пунктов	-	жилой дом	жилищное	жилищное	58,4	58,4	58,4	58,4	58,4	58,4
Притурский		38.06.11418.2714	сооружение	-	Притурский район, д. Ябросово, ул. Центральная, 27	48	48		-	земли населенных пунктов	-	сооружение	жилищное	жилищное	48	48	48	48	48	48
Притурский	38.06.11418.2708	38.06.11418.2708	земельный участок	сельскохозяйственный	Притурский район, д. Ябросово, ул. Центральная, 25	1208	1208		-	земли населенных пунктов	поддомовое хозяйство		жилищное	жилищное	792	912	981	1090	1148	1208
Притурский		38.06.11418.2708	жилой дом	-	Притурский район, д. Ябросово, ул. Центральная, 25	46,1	47		-	земли населенных пунктов	-	жилой дом	жилищное	жилищное	46,1	46,1	46,1	46,1	46,1	46,1
Притурский	38.06.11418.2704	38.06.11418.2704	земельный участок	сельскохозяйственный	Притурский район, д. Ябросово, ул. Центральная, 21	1161	1158		-	земли населенных пунктов	для индивидуального жилищного строительства		жилищное	жилищное	749	832	924	1027	1081	1158
Притурский	38.06.11418.2405	38.06.11418.2704	жилой дом	сельскохозяйственный	Притурский район, д. Ябросово, ул. Центральная, д. 21	48,1	48		частная	земли населенных пунктов	-	жилой дом 2, с/назначение	жилищное	жилищное	48,1	48,1	48,1	48,1	48,1	48,1
Притурский		38.06.11418.2704	сооружение	-	Притурский район, д. Ябросово, ул. Центральная, д. 21	41,0	41		-	земли населенных пунктов	-	сооружение	жилищное	жилищное	41,0	41,0	41,0	41,0	41,0	41,0
Притурский	38.06.11418.2729	38.06.11418.2729	земельный участок	сельскохозяйственный	Притурский район, д. Ябросово, ул. Центральная, 21	1310	1278		-	земли населенных пунктов	для индивидуального жилищного строительства		жилищное	жилищное	936	1018	1107	1176	1278	1310
Притурский	38.06.11418.2190	38.06.11418.2729	жилой дом	сельскохозяйственный	Российская Федерация, Притурский район, Притурский муниципальный район, Угрюмовское сельское поселение, д. Ябросово, ул. Центральная, д. 21	63	63		частная	земли населенных пунктов	-	жилой дом 2, с/назначение	жилищное	жилищное	63	63	63	63	63	63
Притурский	38.06.11418.2155	38.06.11418.2729	банк	сельскохозяйственный	Российская Федерация, Притурский район, Притурский муниципальный район, Угрюмовское сельское поселение, д. Ябросово, ул. Центральная, д. 21	22,1	21		частная	земли населенных пунктов	-	банк 1, с/назначение	жилищное	жилищное	22,1	22,1	22,1	22,1	22,1	22,1
Притурский			сооружение	-		74,75	75		-	земли населенных пунктов	-	сооружение	жилищное	0	0	0	0	0	74,75	
Притурский			сооружение	-		118,75	118		-	земли населенных пунктов	-	сооружение	жилищное	0	0	0	0	0	118,75	
Притурский	38.06.11418.3058	38.06.11418.3058	земельный участок	сельскохозяйственный	Притурский район, д. Ябросово, ул. Центральная, № 25	1172	1172		-	земли населенных пунктов	поддомовое хозяйство		жилищное	жилищное	938	957	1125	1180	1172	1172
Притурский		38.06.11418.3058	жилой дом	-	Притурский район, д. Ябросово, ул. Центральная, № 25	42,9	43		-	земли населенных пунктов	-	жилой дом	жилищное	жилищное	42,9	42,9	42,9	42,9	42,9	42,9
Притурский	38.06.11418.2703	38.06.11418.2703	земельный участок	сельскохозяйственный	Притурский район, д. Ябросово, ул. Центральная, 27	1248	1248		частная	земли населенных пунктов	поддомовое хозяйство		жилищное	жилищное	1236	1236	1248	1248	1248	1248
Притурский		38.06.11418.2703	жилой дом	-	Притурский район, д. Ябросово, ул. Центральная, 27	63	63		-	земли населенных пунктов	-	жилой дом	жилищное	жилищное	63	63	63	63	63	63
Притурский	38.06.11418.3048	38.06.11418.3048	земельный участок	сельскохозяйственный	Притурский район, д. Ябросово, ул. Центральная, № 25	677	677		-	земли населенных пунктов	поддомовое хозяйство		жилищное	жилищное	677	677	677	677	677	677
Притурский		38.06.11418.3048	жилой дом	-	Притурский район, д. Ябросово, ул. Центральная, № 25	19	19		-	земли населенных пунктов	-	жилой дом	жилищное	жилищное	19	19	19	19	19	19
Притурский	38.06.10701.3051	38.06.11418.3051	земельный участок	сельскохозяйственный	Притурский район, д. Ябросово, ул. Центральная, № 21	968	968		частная	земли населенных пунктов	поддомовое хозяйство		жилищное	жилищное	968	968	968	968	968	968
Притурский		38.06.11418.3051	жилой дом	-	Притурский район, д. Ябросово, ул. Центральная, № 21	67,2	67		-	земли населенных пунктов	-	жилой дом	жилищное	жилищное	67,2	67,2	67,2	67,2	67,2	67,2
Притурский	38.06.10701.575	38.06.10701.575	земельный участок	сельскохозяйственный	Российская Федерация, Притурский район, Притурский муниципальный район, Угрюмовское сельское поселение, д. Ябросово, ул. Подгорная, 22	1554	231		частная	земли населенных пунктов	для индивидуального жилищного строительства		жилищное	жилищное	0	0	0	0	47	231
Притурский	38.06.11418.3078	38.06.11418.3078	земельный участок	сельскохозяйственный	Притурский район, д. Ябросово, ул. Центральная, № 21	782	782		-	земли населенных пунктов	поддомовое хозяйство		жилищное	жилищное	766	782	782	782	782	782
Притурский		38.06.11418.3078	жилой дом	-	Притурский район, д. Ябросово, ул. Центральная, № 21	64	64		-	земли населенных пунктов	-	жилой дом	жилищное	жилищное	64	64	64	64	64	64

Район	Административный район	Кадастровый номер земельного участка по кадастровому номеру участка	Тип (ИМЖ) участка	Вид назначения	Адрес	Площадь участка, кв. м.	Площадь застройки, кв. м.	Длина в зоне застройки, м	Форм собственности	Категория земель	Разрешенный вид использования	Назначение по ОПС	Характеристики (СФ, категория, категория)	Вид назначения	6000	4000	3000	2000	1000	6000
Иркутский	Иркутский	18.08.11418.3052	земельный участок	участков	Иркутская область, Иркутский район, д. Хабаровское, ул. Центральная, № 19	787	787		-	земли населенных пунктов	поддомовое хозяйство		земельный	земельный	787	787	787	787	787	787
Иркутский	Иркутский	18.08.11418.3052	иной дом		Иркутская область, Иркутский район, д. Хабаровское, ул. Центральная, № 19	90,25	90		-	земли населенных пунктов		иной дом	земельный	земельный	90,25	90,25	90,25	90,25	90,25	90,25
Иркутский	Иркутский	18.08.11418.3052	сооружение		Иркутская область, Иркутский район, д. Хабаровское, ул. Центральная, № 19	37,20	37		-	земли населенных пунктов		сооружение	земельный	земельный	37,20	37,20	37,20	37,20	37,20	37,20
Иркутский	Иркутский	18.08.11418.3077	земельный участок	участков	Иркутская область, Иркутский район, д. Хабаровское, ул. Центральная, № 17	740	740		-	земли населенных пунктов	поддомовое хозяйство		земельный	земельный	740	740	740	740	740	740
Иркутский	Иркутский	18.08.11418.3077	иной дом		Иркутская область, Иркутский район, д. Хабаровское, ул. Центральная, № 17	90,25	90		-	земли населенных пунктов		иной дом	земельный	земельный	90,25	90,25	90,25	90,25	90,25	90,25
Иркутский	Иркутский	18.08.11418.3077	сооружение		Иркутская область, Иркутский район, д. Хабаровское, ул. Центральная, № 17	34,75	34		-	земли населенных пунктов		сооружение	земельный	земельный	34,75	34,75	34,75	34,75	34,75	34,75
Иркутский	Иркутский	18.08.11418.3099	земельный участок	участков	Иркутская область, Иркутский район, д. Хабаровское, ул. Центральная, № 15	920	920		частная	земли населенных пунктов	поддомовое хозяйство		земельный	земельный	920	920	920	920	920	920
Иркутский	Иркутский	18.08.11418.3099	иной дом		Иркутская область, Иркутский район, д. Хабаровское, ул. Центральная, № 15	101,6	100		частная	земли населенных пунктов		иной дом	2, смешанные	земельный	101,6	101,6	101,6	101,6	101,6	101,6
Иркутский	Иркутский	18.08.11418.122	земельный участок	участков	Иркутская область, Иркутский район, д. Ангары, ул. Хабаровский, д. 9 "а"	1277	1277		частная	земли населенных пунктов	подстроительное жилищное строительство		земельный	земельный	1277	1277	1277	1277	1277	1277
Иркутский	Иркутский	18.08.11418.122	иной дом		Иркутская область, Иркутский район, д. Ангары, ул. Хабаровский, д. 9 "а"	90	90			земли населенных пунктов		иной дом	земельный	земельный	90	90	90	90	90	90
Иркутский	Иркутский	18.08.11418.122	сооружение		Иркутская область, Иркутский район, д. Ангары, ул. Хабаровский, д. 9 "а"	151,7	152			земли населенных пунктов		сооружение	земельный	земельный	151,7	151,7	151,7	151,7	151,7	151,7
Иркутский	Иркутский	18.08.11418.122	сооружение		Иркутская область, Иркутский район, д. Ангары, ул. Хабаровский, д. 9 "а"	38,5	39			земли населенных пунктов		сооружение	земельный	земельный	38,5	38,5	38,5	38,5	38,5	38,5
Иркутский	Иркутский	18.08.11418.1181	земельный участок	участков	Иркутская область, Иркутский район, ул. Труновская, поселение поселение, д. Хабаровское, ул. Центральная, 11	1480	1480		частная	земли населенных пунктов	для индивидуального жилищного строительства		земельный	земельный	1480	1480	1480	1480	1480	1480
Иркутский	Иркутский	18.08.11418.1181	иной дом		Иркутская область, Иркутский район, ул. Труновская, поселение поселение, д. Хабаровское, ул. Центральная, 11	783,3	783		частная	земли населенных пунктов		иной дом	1, прочие строения	земельный	783,3	783,3	783,3	783,3	783,3	783,3
Иркутский	Иркутский	18.08.11418.1181	иной дом		Иркутская область, Иркутский район, ул. Труновская, поселение поселение, д. Хабаровское, ул. Центральная, 11	446,4	446		частная	земли населенных пунктов		иной дом	2, из земель государственных	земельный	446,4	446,4	446,4	446,4	446,4	446,4
Иркутский	Иркутский	18.08.11418.1181	сооружение		Иркутская область, Иркутский район, ул. Труновская, поселение поселение, д. Хабаровское, ул. Центральная, 11	97,5	98			земли населенных пунктов		сооружение	земельный	земельный	97,5	97,5	97,5	97,5	97,5	97,5
Иркутский	Иркутский	18.08.11418.1242	земельный участок	участков	Иркутская область, Иркутский район, д. Ангары, ул. Центральная, д. №13	1315	1315		частная	земли населенных пунктов	для индивидуального жилищного строительства		земельный	земельный	1315	1315	1315	1315	1315	1315
Иркутский	Иркутский	18.08.11418.918	сооружение		Иркутская область, г. Иркутск, д. Ангары, ул. Центральная, д. 13	36	36			земли населенных пунктов		сооружение	2, нежилые	земельный	36	36	36	36	36	36
Иркутский	Иркутский	18.08.11418.918	сооружение		Иркутская область, г. Иркутск, д. Ангары, ул. Центральная, д. 13	94,25	94			земли населенных пунктов		сооружение	2, нежилые	земельный	94,25	94,25	94,25	94,25	94,25	94,25
Иркутский	Иркутский	18.08.11418.918	сооружение		Иркутская область, г. Иркутск, д. Ангары, ул. Центральная, д. 13	57,85	58			земли населенных пунктов		сооружение	2, нежилые	земельный	57,85	57,85	57,85	57,85	57,85	57,85
Иркутский	Иркутский	18.08.11418.918	земельный участок	участков	Иркутская область, Иркутский район, д. Ангары, ул. Центральная, ул. 15	750	750		частная	земли населенных пунктов	поддомовое хозяйство		земельный	земельный	750	750	750	750	750	750
Иркутский	Иркутский	18.08.11418.9002	иной дом		Иркутская область, г. Иркутск, д. Ангары, ул. Центральная, д. 13	424,0	425		частная	земли населенных пунктов		иной дом	2, нежилые	земельный	424,0	424,0	424,0	424,0	424,0	424,0
Иркутский	Иркутский	18.08.11418.1184	земельный участок	участков	Иркутская область, Иркутский район	702	702		частная	земли населенных пунктов	для ведения крестьянского (фермерского) хозяйства		земельный	земельный	702	702	702	702	702	702
Иркутский	Иркутский	18.08.11418.1184	земельный участок	участков	Иркутская область, Иркутский район	541	541		частная	земли населенных пунктов	для ведения крестьянского (фермерского) хозяйства		земельный	земельный	541	541	541	541	541	541

Район	Административный номер	Кадастровый номер земельного участка с кадастровым номером участка	Тип (ИМЗ) участка	Вид назначения	Адрес	Площадь участка, кв. м.	Площадь застройки, кв. м.	Длина в зоне застройки (или линейный размер участка), м	Форма собственности	Категория земель	Разрешенный вид использования	Назначение по ОПС	Характеристики (СФУ, категория земель, назначения)	Вид назначения	6000	4000	3000	2000	1000	6000
Иркутский	18.06.11418.11857	18.06.11418.11857	земельный участок	земельный	Иркутская Федерация, Иркутская область, Иркутский район	1039	1039		частная	земли населенных пунктов	для индивидуального жилищного строительства		земельный	1039	1039	1039	1039	1039	1039	1039
Иркутский	18.06.11418.11842	18.06.11418.11842	земельный участок	земельный	Иркутская Федерация, Иркутская область, Иркутский район	1256	1256		частная	земли населенных пунктов	для индивидуального жилищного строительства		земельный	1256	1256	1256	1256	1256	1256	1256
Иркутский	18.06.11418.11813	18.06.11418.11813	земельный участок	земельный	Иркутская область, Иркутский район, д. Хабаровское, ул. Центральная, 28	583	583		частная	земли населенных пунктов	для индивидуального жилищного строительства		земельный	583	583	583	583	583	583	583
Иркутский		18.06.11418.11818	никой дом		Иркутская область, Иркутский район, д. Хабаровское, ул. Центральная, 28	56,29	56			земли населенных пунктов		никой дом	земельный	56,29	56,29	56,29	56,29	56,29	56,29	56,29
Иркутский	18.06.11418.11814	18.06.11418.11814	земельный участок	земельный	Иркутская область, Иркутский район, д. Хабаровское, ул. Центральная, 28	620	625			земли населенных пунктов	для индивидуального жилищного строительства		земельный	620	620	620	620	620	620	620
Иркутский		18.06.11418.11814	никой дом		Иркутская область, Иркутский район, д. Хабаровское, ул. Центральная, 28	75	75			земли населенных пунктов		никой дом	земельный	75	75	75	75	75	75	75
Иркутский	18.06.110701.313	18.06.110701.313	земельный участок	земельный	Иркутская область, Иркутский район, адресное наименование земельного участка "Технополис", ул. Центральная, 24	525	525			земли населенных пунктов	для ведения садоводства		земельный	525	525	525	525	525	525	525
Иркутский	18.06.110701.517	18.06.110701.517	никой дом	земельный	Иркутская Федерация, Иркутская область, Иркутский район, адресное наименование земельного участка "Технополис", ул. Центральная, 24	78,2	78		частная	земли населенных пунктов		никой дом 2, д.проектируемый	земельный	78,2	78,2	78,2	78,2	78,2	78,2	78,2
Иркутский		18.06.110701.513	сооружение		Иркутская Федерация, Иркутская область, Иркутский район, адресное наименование земельного участка "Технополис", ул. Центральная, 24	63,24	63			земли населенных пунктов		сооружение	земельный	63,24	63,24	63,24	63,24	63,24	63,24	63,24
Иркутский	18.06.110701.516	18.06.110701.516	земельный участок	земельный	Иркутская Федерация, Иркутская область, Иркутский район, адресное наименование земельного участка "Технополис", ул. Центральная, 24	950	940			земли населенных пунктов	для ведения садоводства		земельный	950	950	950	950	950	950	950
Иркутский		18.06.110701.516	никой дом		Иркутская Федерация, Иркутская область, Иркутский район, адресное наименование земельного участка "Технополис", ул. Центральная, 24	115,5	115			земли населенных пунктов		никой дом	земельный	115,5	115,5	115,5	115,5	115,5	115,5	115,5
Иркутский	18.06.110701.101	18.06.110701.101	земельный участок	земельный	Иркутская область, Иркутский район, д. Хабаровское, ул. Центральная, 10	610	557		частная	земли населенных пунктов	для ведения личного подсобного хозяйства		земельный	610	610	610	610	610	610	610
Иркутский	18.06.110701.541	18.06.110701.541	земельный участок	земельный	Иркутская Федерация, Иркутская область, Иркутский район, адресное наименование земельного участка "Технополис", ул. Центральная, 14	720	504		частная	земли населенных пунктов	для индивидуального жилищного строительства		земельный	720	720	720	720	720	720	720
Иркутский		18.06.110701.541	сооружение		Иркутская Федерация, Иркутская область, Иркутский район, адресное наименование земельного участка "Технополис", ул. Центральная, 14	88	88			земли населенных пунктов		сооружение	земельный	88	88	88	88	88	88	88
Иркутский	18.06.110701.209	18.06.110701.209	земельный участок	земельный	Иркутская область, Иркутский район, д. Хабаровское, адресное наименование земельного участка "Технополис", ул. Центральная, участок №14	794	675			земли населенных пунктов	для ведения садоводства		земельный	794	794	794	794	794	794	794
Иркутский		18.06.110701.209	никой дом		Иркутская область, Иркутский район, д. Хабаровское, адресное наименование земельного участка "Технополис", ул. Центральная, участок №14	38	38			земли населенных пунктов		никой дом	земельный	38	38	38	38	38	38	38
Иркутский		18.06.110701.209	сооружение		Иркутская область, Иркутский район, д. Хабаровское, адресное наименование земельного участка "Технополис", ул. Центральная, участок №14	32,31	31			земли населенных пунктов		сооружение	земельный	32,31	32,31	32,31	32,31	32,31	32,31	32,31
Иркутский	18.06.110701.342	18.06.110701.342	земельный участок	земельный	Иркутская Федерация, Иркутская область, Иркутский район	1217	1217		частная	земли населенных пунктов	для индивидуального жилищного строительства		земельный	1217	1217	1217	1217	1217	1217	1217

Район	Административный округ	Кадастровый номер земельного участка в Едином государственном реестре недвижимости	Тип (код) участка	Вид разрешенного использования	Адрес	Площадь участка, кв. м.	Площадь застройки, кв. м.	Длина в границах земельного участка, м	Формы собственности	Категория земель	Разрешенный вид использования	Земельный налог, руб.	Характеристики объектов недвижимости (площадь, категория)	Вид назначения	6000	4000	3000	2000	1000	6000		
Иркутский	Иркутский	38.06.1.10701.365	земельный участок	земельный	Иркутская Федерация, Иркутская область, Иркутский район	1400	1400		Частная	Земли населенных пунктов	для индивидуального жилищного строительства			земельный	1197	1267	1338	1366	1408	1408		
Иркутский	Иркутский	38.06.1.10701.364	земельный участок	земельный	Иркутская Федерация, Иркутская область, Иркутский район	1700	1700		Частная	Земли населенных пунктов	для индивидуального жилищного строительства			земельный	1649	1683	1700	1700	1700	1700	1700	
Иркутский	Иркутский	38.06.1.10701.365	земельный участок	земельный	Иркутская Федерация, Иркутская область, Иркутский район	2048	2048		Частная	Земли населенных пунктов	для индивидуального жилищного строительства			земельный	2048	2048	2048	2048	2048	2048	2048	
Иркутский	Иркутский	38.06.1.10701.367	земельный участок	земельный	Иркутская Федерация, Иркутская область, Иркутский район	901	901		Частная	Земли населенных пунктов	для индивидуального жилищного строительства			земельный	901	901	901	901	901	901	901	901
Иркутский	Иркутский	38.06.1.10701.363	земельный участок	земельный	Иркутская Федерация, Иркутская область, Иркутский район	1023	1023		Частная	Земли населенных пунктов	для индивидуального жилищного строительства			земельный	1023	1023	1023	1023	1023	1023	1023	1023
Иркутский	Иркутский	38.06.1.10701.146	земельный участок	земельный	Иркутская область, Иркутский район, район д. Кабановки, садоводческое некоммерческое товарищество "Тонкий Плес", ул. Центральная, участок № 12	606	485		Частная	Земли населенных пунктов	для ведения садоводства			земельный	166	208	260	325	339	485	485	485
Иркутский	Иркутский	38.06.1.10701.146	выделенный дом	земельный	Иркутская Федерация, Иркутская область, Иркутский район, д. Кабановки, садоводческое некоммерческое товарищество "Тонкий Плес", ул. Центральная, 12	47,3	47		Частная	Земли населенных пунктов		выделенный дом 1, деревянный		земельный	47,3	47,3	47,3	47,3	47,3	47,3	47,3	47,3
Иркутский	Иркутский	38.06.1.10701.426	земельный участок	земельный	Иркутская Федерация, Иркутская область, Иркутский район, ул. Трудовой солидарности поселков д. Кабановки, ул. Центральная, 12 а	728	628		Частная	Земли населенных пунктов	для ведения садоводства			земельный	301	361	461	446	499	628	628	628
Иркутский	Иркутский	38.06.1.10701.428	выделенный дом	земельный	Иркутская Федерация, Иркутская область, Иркутский район, садоводческое некоммерческое товарищество "Тонкий Плес", ул. Центральная, д. 10 "а"	56,1	56		Частная	Земли населенных пунктов		выделенный дом 2, деревянный		земельный	56,1	56,1	56,1	56,1	56,1	56,1	56,1	56,1
Иркутский	Иркутский	38.06.1.10701.426	сооружение	земельный	Иркутская Федерация, Иркутская область, Иркутский район, садоводческое некоммерческое товарищество "Тонкий Плес", ул. Центральная, д. 10 "а"	111	111			Земли населенных пунктов		сооружение		земельный	51	111	111	111	111	111	111	111
Иркутский	Иркутский	38.06.1.10701.426	сооружение	земельный	Иркутская Федерация, Иркутская область, Иркутский район, садоводческое некоммерческое товарищество "Тонкий Плес", ул. Центральная, д. 10 "а"	11	11			Земли населенных пунктов		сооружение		земельный	11	11	11	11	11	11	11	11
Иркутский	Иркутский	38.06.1.10701.425	земельный участок	земельный	Иркутская область, Иркутский район, садоводческое некоммерческое товарищество "Тонкий Плес", ул. Центральная, участок 1	1601	37		Частная	Земли населенных пунктов	для индивидуального жилищного строительства			земельный	0	0	0	0	0	0	37	37
Иркутский	Иркутский	38.06.1.10701.307	земельный участок	земельный	Иркутская область, Иркутский район, район д. Кабановки, садоводческое некоммерческое товарищество "Тонкий Плес", ул. Центральная, участок № 8	611	429			Земли населенных пунктов	для ведения садоводства			земельный	239	229	239	292	365	429	429	429
Иркутский	Иркутский	38.06.1.10701.307	выделенный дом	земельный	Иркутская область, Иркутский район, район д. Кабановки, садоводческое некоммерческое товарищество "Тонкий Плес", ул. Центральная, участок № 8	80,5	81			Земли населенных пунктов		выделенный дом		земельный	80,5	80,5	80,5	80,5	80,5	80,5	80,5	80,5
Иркутский	Иркутский	38.06.1.10701.206	земельный участок	земельный	Иркутская область, Иркутский район, район д. Кабановки, садоводческое некоммерческое товарищество "Тонкий Плес", ул. Центральная, участок № 6	723	623		Частная	Земли населенных пунктов	для ведения садоводства			земельный	179	382	360	488	540	623	623	623
Иркутский	Иркутский	38.06.1.10701.413	выделенный дом	земельный	Иркутская область, Иркутский район, район д. Кабановки, садоводческое некоммерческое товарищество "Тонкий Плес", ул. Центральная, 6	124,5	125		Частная	Земли населенных пунктов		выделенный дом 2, деревянный		земельный	124,5	124,5	124,5	124,5	124,5	124,5	124,5	124,5
Иркутский	Иркутский	38.06.1.10701.206	сооружение	земельный	Иркутская область, Иркутский район, район д. Кабановки, садоводческое некоммерческое товарищество "Тонкий Плес", ул. Центральная, 6	88,04	88			Земли населенных пунктов		сооружение		земельный	88,04	88,04	88,04	88,04	88,04	88,04	88,04	88,04
Иркутский	Иркутский	38.06.1.10701.67	земельный участок	земельный	Иркутская обл., Иркутский район, д. Кабановки, пер. Трудовой, 1	388	369			Земли населенных пунктов	для ведения личного подсобного хозяйства			земельный	245	257	280	325	332	369	369	369
Иркутский	Иркутский	38.06.1.10701.67	выделенный дом	земельный	Иркутская обл., Иркутский район, д. Кабановки, пер. Трудовой, 1	51,1	51			Земли населенных пунктов		выделенный дом		земельный	51,1	51,1	51,1	51,1	51,1	51,1	51,1	51,1



Район	Административный округ	Кадастровый номер земельного участка по кадастровому плану	Тип (ИМ) Объекта	Вид разрешенного использования	Адрес	Площадь участка, кв.м.	Площадь застройки, кв.м.	Длина в зоне застройки (для линейных объектов), м	Формы собственности	Категория земель	Разрешенный вид использования	Классификация по ОКС	Характеристики ОКС (этажность, материал, состояние)	Вид назначения владения	6000	4000	8000	10000	16000	6000
Иркутский			сооружение	-	Иркутская обл., Иркутский район, д. Кабаровское, пер. Тульский, 1	55,20	55		-	земли населенных пунктов	-	прогулочный парк		земельные	55,20	55,20	55,20	55,20	55,20	55,20
Иркутский	18.06.1.10701.101	18.06.1.10701.101	земельный участок	участковый	Иркутская область, Иркутский район, район д. Кабаровское, садоводческое некоммерческое товарищество "Тюль Пласт", пер. Тульский, участок №12 "2"	430	412		частная	земли населенных пунктов	для ведения садоводства			земельные	112	204	221	301	300	412
Иркутский	18.06.1.10701.181	18.06.1.10701.181	земельный участок	участковый	Иркутская область, Иркутский район, район д. Кабаровское, садоводческое некоммерческое товарищество "Тюль Пласт", пер. Тульский, участок №14	790	177		-	земли населенных пунктов	для ведения садоводства			земельные	154	443	480	118	000	077
Иркутский	18.06.1.10701.413	18.06.1.10701.413	многоквартирный дом	участковый	Иркутская область, Иркутский район, район д. Кабаровское, садоводческое некоммерческое товарищество "Тюль Пласт", пер. Тульский, №4	131,2	131		частная	земли населенных пунктов	-	банк	1, дуплексный	земельные	131,2	131,2	131,2	131,2	131,2	131,2
Иркутский	18.06.1.10701.425	18.06.1.10701.425	банк	участковый	Иркутская область, Иркутский район, район д. Кабаровское, садоводческое некоммерческое товарищество "Тюль Пласт", пер. Тульский	26,5	27		частная	земли населенных пунктов	-	банк	1, дуплексный	земельные	26,5	26,5	26,5	26,5	26,5	26,5
Иркутский	18.06.1.10701.12	18.06.1.10701.12	земельный участок	участковый	Иркутская область, Иркутский район, д. Кабаровское, пер. Тульский, 8	244	330		-	земли населенных пунктов	для ведения личного подсобного хозяйства			земельные	180	172	181	230	232	300
Иркутский	18.06.1.10701.12	18.06.1.10701.12	земельный участок	участковый	Иркутская область, Иркутский район, д. Кабаровское, пер. Тульский, 5	442	178		частная	земли населенных пунктов	для ведения личного подсобного хозяйства			земельные	244	240	237	280	202	170
Иркутский	18.06.1.10701.12	18.06.1.10701.12	многоквартирный дом	-	Иркутская область, Иркутский район, д. Кабаровское, пер. Тульский, 5	40	40		-	земли населенных пунктов	-	многоквартирный дом		земельные	40	40	40	40	40	40
Иркутский	18.06.1.10701.413	18.06.1.10701.413	земельный участок	участковый	Иркутская область, Иркутский район, садоводческое некоммерческое товарищество "Тюль Пласт", пер. Тульский, участок №7	220	270		частная	земли населенных пунктов	для ведения садоводства			земельные	137	185	187	207	222	270
Иркутский	18.06.1.10701.412	18.06.1.10701.412	многоквартирный дом	участковый	Иркутская область, р-н Иркутский, д. Тюль Пласт, пер. Тульский, д.7	40	40		частная	земли населенных пунктов	-	многоквартирный дом	1, дуплексный	земельные	40	40	40	40	40	40
Иркутский			сооружение	-	Иркутская область, Кабаровское пер. Тульский, 7"2"	60	60		-	земли населенных пунктов	-	прогулочный парк		земельные	60	60	60	60	60	60
Иркутский	18.06.1.10701.25	18.06.1.10701.25	земельный участок	участковый	Иркутская область, Кабаровское пер. Тульский, 7"2"	500	608		-	земли населенных пунктов	для ведения личного подсобного хозяйства			земельные	241	304	318	355	370	408
Иркутский	18.06.1.10701.285	18.06.1.10701.285	земельный участок	участковый	Иркутская область, Иркутский район, д. Кабаровское, пер. Тульский, 13	850	107		частная	земли населенных пунктов	для ведения дачного строительства			земельные	151	168	228	240	270	107
Иркутский	18.06.1.10701.285	18.06.1.10701.285	многоквартирный дом	участковый	Иркутская область, Иркутский район, д. Кабаровское, пер. Тульский, 13	57,8	58		-	земли населенных пунктов	-	многоквартирный дом		земельные	57,8	57,8	57,8	57,8	57,8	57,8
Иркутский	18.06.1.10701.292	18.06.1.10701.292	земельный участок	участковый	Иркутская область, Иркутский район, д. Кабаровское, пер. Тульский, 15	941	283		-	земли населенных пунктов	для ведения личного подсобного хозяйства			земельные	101	118	151	170	212	283
Иркутский	18.06.1.10701.292	18.06.1.10701.292	многоквартирный дом	-	Иркутская область, Иркутский район, д. Кабаровское, пер. Тульский, 15	60	60		-	земли населенных пунктов	-	многоквартирный дом		земельные	0	0	0	0	0	60
Иркутский	18.06.1.10701.348	18.06.1.10701.348	земельный участок	участковый	Иркутская область, Иркутский район, район д. Кабаровское, садоводческое некоммерческое товарищество "Тюль Пласт", пер. Тульский, участок №17	570	221		частная	земли населенных пунктов	для ведения садоводства			земельные	280	321	350	380	411	511
Иркутский	18.06.1.10701.348	18.06.1.10701.348	многоквартирный дом	участковый	Иркутская область, Иркутский район, район д. Кабаровское, садоводческое некоммерческое товарищество "Тюль Пласт", пер. Тульский, №17	20,8	21		частная	земли населенных пунктов	для ведения садоводства			земельные	20,8	20,8	20,8	20,8	20,8	20,8
Иркутский	18.06.1.10701.100	18.06.1.10701.100	земельный участок	участковый	Иркутская область, Иркутский район, дачный садоводческий некоммерческий товарищество "Тюль Пласт", пер. Тульский, участок №19	227	224		-	земли населенных пунктов	для ведения садоводства			земельные	180	190	248	247	270	224
Иркутский	18.06.1.10701.413	18.06.1.10701.100	многоквартирный дом	участковый	Иркутская область, Иркутский район, район д. Кабаровское, садоводческое некоммерческое товарищество "Тюль Пласт", пер. Тульский, д. 19	30,1	30		частная	земли населенных пунктов	для ведения садоводства			земельные	30,1	30,1	30,1	30,1	30,1	30,1

Район	Административный округ	Кадастровый номер земельного участка по общему кадастровому номеру участка	Тип (ИМД) участка	Уч. категория	Вид разрешенного использования	Адрес	Площадь участка, кв. м.	Площадь застройки, кв. м.	Длина в границах земельного участка, м	Формы собственности	Категория земель	Разрешенный вид использования	Земельный налог, руб.	Характеристики объектов недвижимости (категория, вид, назначение)	Вид назначения	6000	4000	3000	2000	1000	0000	
Иркутский	ИР.08.1.10701.40	ИР.08.1.10701.40	земельный участок	участковый	земельный	Иркутская область, Иркутский район, административное муниципальное образование "Тойинское", ул. Набережная, 3 А	1070	14		-	земли населенных пунктов	для ведения садоводства		земельный участок	земельный	0	0	0	0	0	0	14
Иркутский	ИР.08.1.10701.110	ИР.08.1.10701.110	земельный участок	участковый	земельный	Иркутская область, Иркутский район, г. Байрассона, административное муниципальное образование "Тойинское", участок № 25	218	218		-	земли населенных пунктов	для ведения садоводства		земельный участок	земельный	186	207	218	218	218	218	218
Иркутский	ИР.08.1.10701.110	ИР.08.1.10701.110	земельный участок	участковый	земельный	Иркутская область, Иркутский район, г. Байрассона, административное муниципальное образование "Тойинское", участок № 25	44,3	45		-	земли населенных пунктов	для ведения садоводства		земельный участок	земельный	44,3	44,8	44,8	44,8	44,8	44,8	44,8
Иркутский			сооружения	-	земельный		82,4	82		-	земли населенных пунктов		сооружения		земельный	82,4	82,4	82,4	82,4	82,4	82,4	82,4
Иркутский	ИР.08.1.10701.115	ИР.08.1.10701.115	земельный участок	участковый	земельный	Иркутская область, Иркутский район, административное муниципальное образование "Тойинское", ул. Набережная, участок № 114	1660	417		частная	земли населенных пунктов	для ведения садоводства		земельный участок	земельный	138	212	240	240	240	240	417
Иркутский		ИР.08.1.10701.115	сооружения	-	земельный	Иркутская область, Иркутский район, район г. Байрассона, административное муниципальное образование "Тойинское", ул. Набережная, участок № 114	60	60		-	земли населенных пунктов		сооружения		земельный	0	0	0	0	0	0	60
Иркутский	ИР.08.1.10701.110	ИР.08.1.10701.110	земельный участок	участковый	земельный	Иркутская область, Иркутский район, район г. Байрассона, административное муниципальное образование "Тойинское", ул. Набережная, участок № 114	661	644		-	земли населенных пунктов	для ведения садоводства		земельный участок	земельный	420	472	487	511	551	551	644
Иркутский		ИР.08.1.10701.110	земельный участок	участковый	земельный	Иркутская область, Иркутский район, район г. Байрассона, административное муниципальное образование "Тойинское", ул. Набережная, участок № 114	138	138		-	земли населенных пунктов	для ведения садоводства		земельный участок	земельный	138	138	138	138	138	138	138
Иркутский	ИР.08.1.10701.108	ИР.08.1.10701.108	земельный участок	участковый	земельный	Иркутская область, Иркутский район, административное муниципальное образование "Тойинское", ул. Набережная, участок № 12 А	640	161		частная	земли населенных пунктов	для ведения садоводства		земельный участок	земельный	114	143	147	151	150	150	161
Иркутский	ИР.08.1.10701.278	ИР.08.1.10701.278	земельный участок	участковый	земельный	Иркутская область, Иркутский район, административное муниципальное образование "Тойинское", ул. Набережная, ул. № 12а	1611	1611		частная	земли населенных пунктов	для ведения садоводства		земельный участок	земельный	1450	1471	1513	1551	1550	1550	1611
Иркутский	ИР.08.1.10701.130	ИР.08.1.10701.130	земельный участок	участковый	земельный	Иркутская область, Иркутский район, район г. Байрассона, административное муниципальное образование "Тойинское", Набережная дом 12а	254,3	254		частная	земли населенных пунктов		земельный участок	земельный	254,3	254,3	254,3	254,3	254,3	254,3	254,3	254,3
Иркутский		ИР.08.1.10701.278	сооружения	-	земельный	Иркутская область, Иркутский район, район г. Байрассона, административное муниципальное образование "Тойинское", Набережная дом 12а	90,4	90		-	земли населенных пунктов		сооружения		земельный	90,4	90,4	90,4	90,4	90,4	90,4	90,4
Иркутский	ИР.08.1.10701.102	ИР.08.1.10701.102	земельный участок	участковый	земельный	Иркутская область, Иркутский район, административное муниципальное образование "Тойинское", ул. Набережная, 21 А	1518	1282		-	земли населенных пунктов	для ведения садоводства		земельный участок	земельный	901	1068	1081	1111	1138	1138	1282
Иркутский		ИР.08.1.10701.102	земельный участок	участковый	земельный	Иркутская область, Иркутский район, административное муниципальное образование "Тойинское", ул. Набережная, 21 А	116,20	116		-	земли населенных пунктов		земельный участок	земельный	116,20	116,20	116,20	116,20	116,20	116,20	116,20	116,20
Иркутский		ИР.08.1.10701.102	сооружения	-	земельный	Иркутская область, Иркутский район, административное муниципальное образование "Тойинское", ул. Набережная, 21 А	32,0	31		-	земли населенных пунктов		сооружения		земельный	32,0	32,0	32,0	32,0	32,0	32,0	32,0

Район	Административный номер объекта	Кадастровый номер земельного участка по общему правилу	Тип (ИМЖ) участка	Вид назначения	Адрес	Площадь участка, кв. м.	Площадь помещений, кв. м.	Длина в габаритной форме линейных объектов, м	Формы собственности	Категория земель	Разрешенный вид использования	Назначение по ИЖС	Характеристики объектов недвижимости	Вид назначения	6000	4000	3000	2000	1000	0
Иркутский	18.06.110701.47	18.06.110701.47	земельный участок	участковый	Иркутская область, Иркутский район, административное муниципальное образование "Тайный Плес", ул. Набережная, 17	573	85	-	-	земли населенных пунктов	для ведения садоводства	земельный участок	земельный	0	0	0	0	0	0	85
Иркутский		18.06.110701.47	строительство	-	Иркутская область, Иркутский район, административное муниципальное образование "Тайный Плес", ул. Набережная, 17	60	60	-	-	земли населенных пунктов	-	строительство	земельный	0	0	0	0	0	0	60
Иркутский	18.06.110701.76	18.06.110701.76	земельный участок	участковый	Иркутская область, Иркутский район, административное муниципальное образование "Тайный Плес", ул. Набережная, 18	1190	395	38.06.110701.76	-	земли населенных пунктов	для ведения садоводства	земельный участок	земельный	607	620	683	733	711	809	
Иркутский	18.06.110701.41	18.06.110701.41	земельный участок	участковый	Иркутский район, административное муниципальное образование "Тайный Плес", ул. Набережная, 21	1440	1390	-	-	земли населенных пунктов	для ведения садоводства	земельный участок	земельный	740	768	782	818	901	1290	
Иркутский		18.06.110701.41	жилой дом	-	Иркутский район, административное муниципальное образование "Тайный Плес", ул. Набережная, 21	68	68	38.06.110701.41	-	земли населенных пунктов	-	жилой дом	земельный	68	68	68	68	68	68	
Иркутский	18.06.110701.142	18.06.110701.142	земельный участок	участковый	Иркутская область, Иркутский район, административное муниципальное образование "Тайный Плес", ул. Набережная, участок № 23	754	111	-	-	земли населенных пунктов	для ведения садоводства	земельный участок	земельный	0	0	0	0	0	0	111
Иркутский	18.06.110701.596	18.06.110701.596	земельный участок	участковый	Иркутская область, Иркутский район, административное муниципальное образование "Тайный Плес", ул. Набережная, участок № 25	765	268	-	частная	земли населенных пунктов	для ведения садоводства	земельный участок	земельный	100	115	121	127	134	268	
Иркутский	18.06.110701.403	18.06.110701.403	земельный участок	участковый	Российская Федерация, Иркутская область, Иркутский район, административное муниципальное образование "Тайный Плес", ул. Набережная, участок № 27	1181	413	-	частная	земли населенных пунктов	для ведения садоводства	земельный участок	земельный	100	168	177	185	207	413	
Иркутский	18.06.110701.64	18.06.110701.64	земельный участок	участковый	Иркутская область, Иркутский район, административное муниципальное образование "Тайный Плес", ул. Набережная, ул. 29	577	202	-	частная	земли населенных пунктов	для ведения садоводства	земельный участок	земельный	78	82	86	91	101	202	
Иркутский		18.06.110701.64	жилой дом	-	Иркутская область, Иркутский район, административное муниципальное образование "Тайный Плес", ул. Набережная, ул. 29	105	105	-	-	земли населенных пунктов	-	жилой дом	земельный	105	105	105	105	105	105	
Иркутский	18.06.110701.97	18.06.110701.97	земельный участок	участковый	Иркутская область, Иркутский район, административное муниципальное образование "Тайный Плес", ул. Набережная, 31	2004	201	-	частная	земли населенных пунктов	для ведения садоводства	земельный участок	земельный	60	54	14	68	75	201	
Иркутский		18.06.110701.97	жилой дом	-	Иркутская область, Иркутский район, административное муниципальное образование "Тайный Плес", ул. Набережная, 31	54,4	54	-	-	земли населенных пунктов	-	жилой дом	земельный	0	0	0	0	0	54,4	
Иркутский	18.06.110701.311	18.06.110701.311	земельный участок	участковый	Иркутская область, Иркутский район, административное муниципальное образование "Тайный Плес", ул. Набережная, 41	910	423	-	частная	земли населенных пунктов	для ведения садоводства	земельный участок	земельный	84	129	130	290	296	423	
Иркутский	18.06.110701.571	18.06.110701.571	жилой дом	участковый	Российская Федерация, Иркутская область, Иркутский район, административное муниципальное образование "Тайный Плес", ул. Набережная, 41	78	78	-	частная	земли населенных пунктов	-	жилой дом	земельный	78	78	78	78	78	78	
Иркутский	18.06.110701.38	18.06.110701.38	земельный участок	участковый	Иркутская область, Иркутский район, административное муниципальное образование "Тайный Плес", ул. Набережная, 42	1497	658	-	частная	земли населенных пунктов	для ведения садоводства	земельный участок	земельный	130	166	174	618	520	658	
Иркутский	18.06.110701.137	18.06.110701.137	земельный участок	участковый	Иркутская область, Иркутский район, административное муниципальное образование "Тайный Плес", ул. Набережная, 45	917	138	-	частная	земли населенных пунктов	для ведения садоводства	земельный участок	земельный	0	4	10	95	96	138	

Работы	Надзорный номер	Кадровый номер	Тип (ИМД) участка	Вид деятельности	Адрес	Площадь участка, кв.м.	Площадь размещения, кв.м.	Длина в зоне размещения (без учета выезда), м	Формы собственности	Категория земель	Разрешительный вид использования	Исполнительный лист	Характеристики объектов (площадь, категория, назначение)	Вид назначения	6000	4000	3000	2000	1000	5000
Прочистка	18.06.110701.282	18.06.110701.282	земельный участок	земельный	Иркутская область, Иркутский район, д. Кабаново, садоводческое некоммерческое товарищество "Тайный лес", ул. Кабановская, участок №47	845	85		частная	земли населенных пунктов для размещения объектов	для ведения садоводства		земельный	земельный	0	0	0	33	34	95
Прочистка	18.06.110701.287	18.06.110701.287	земельный участок	земельный	Иркутская область, Иркутский район, д. Кабаново, садоводческое некоммерческое товарищество "Тайный лес", ул. Кабановская, 49	804	43			земли населенных пунктов для размещения объектов	для ведения садоводства		земельный	земельный	0	0	4	21	23	43
Прочистка	18.06.110701.70	18.06.110701.70	земельный участок	земельный	Иркутская область, Иркутский район, садоводческое некоммерческое товарищество "Тайный лес", ул. Кабановская, 51	990	80		частная	земли населенных пунктов для размещения объектов	для ведения садоводства		земельный	земельный	0	0	0	25	68	80
Прочистка	18.06.110701.97	18.06.110701.97	земельный участок	земельный	Иркутская область, г. Иркутск, садоводческое некоммерческое товарищество "Тайный лес", ул. Кабановская, ул. 51	912	4			земли населенных пунктов для размещения объектов	для ведения садоводства		земельный	земельный	0	0	0	0	0	4
Прочистка	18.06.110701.104	18.06.110701.104	земельный участок	земельный	Иркутская область, Иркутский район, д. Кабаново, садоводческое некоммерческое товарищество "Тайный лес", ул. Кабановская, участок №53	1230	433		частная	земли населенных пунктов для размещения объектов	для ведения садоводства		земельный	земельный	239	244	249	311	346	433
Прочистка	18.06.110701.43	18.06.110701.43	земельный участок	земельный	Иркутская область, Иркутский район, садоводческое некоммерческое товарищество "Тайный лес", ул. Кабановская, 57	3220	549		частная	земли населенных пунктов для размещения объектов	для ведения садоводства		земельный	земельный	321	331	341	426	430	549
Прочистка	18.06.110701.21	18.06.110701.21	земельный участок	земельный	Иркутская область, Иркутский район, садоводческое некоммерческое товарищество "Тайный лес", ул. Кабановская, 57 "а"	1004	323		частная	земли населенных пунктов для размещения объектов	для ведения садоводства		земельный	земельный	124	141	153	190	420	523
Прочистка		18.06.110701.21	сооружение		Иркутская область, Иркутский район, садоводческое некоммерческое товарищество "Тайный лес", ул. Кабановская, 57 "а"	50	56			земли населенных пунктов для размещения объектов		сооружения	земельный	земельный	0	0	0	0	56	56
Прочистка	18.06.110701.81	18.06.110701.81	земельный участок	земельный	Иркутская область, Иркутский район, садоводческое некоммерческое товарищество "Тайный лес", ул. Кабановская, ул. 59	1160	541			земли населенных пунктов для размещения объектов	для ведения садоводства		земельный	земельный	438	440	463	487	513	617
Прочистка	18.06.110701.211	18.06.110701.211	земельный участок	земельный	Иркутская область, Иркутский район, д. Кабаново, садоводческое некоммерческое товарищество "Тайный лес", ул. Кабановская, участок №61	1140	375		частная	земли населенных пунктов для размещения объектов	для ведения садоводства		земельный	земельный	390	411	433	437	460	575
Прочистка		18.06.110701.211	сооружение		Иркутская область, Иркутский район, д. Кабаново, садоводческое некоммерческое товарищество "Тайный лес", ул. Кабановская, участок №61	78,2	78			земли населенных пунктов для размещения объектов		сооружения	земельный	земельный	78,2	78,2	78,2	78,2	78,2	78,2
Прочистка	18.06.110701.280	18.06.110701.280	земельный участок	земельный	Иркутская область, Иркутский район, садоводческое некоммерческое товарищество "Тайный лес", ул. Кабановская, 63	1185	712		частная	земли населенных пунктов для размещения объектов	для ведения садоводства		земельный	земельный	481	503	514	541	560	712
Прочистка	18.06.110701.121	18.06.110701.121	земельный участок	земельный	Иркутская область, Иркутский район, д. Кабаново, садоводческое некоммерческое товарищество "Тайный лес", ул. Кабановская, 65	1200	542			земли населенных пунктов для размещения объектов	для ведения садоводства		земельный	земельный	345	344	352	412	424	542
Прочистка		18.06.110701.121	сооружение		Иркутская область, Иркутский район, д. Кабаново, садоводческое некоммерческое товарищество "Тайный лес", ул. Кабановская, 65	90	90			земли населенных пунктов для размещения объектов		сооружения	земельный	земельный	90	90	90	90	90	90
Прочистка	18.06.110701.40	18.06.110701.40	земельный участок	земельный	Иркутская область, Иркутский район, садоводческое некоммерческое товарищество "Тайный лес", ул. Кабановская, 65	1172	469			земли населенных пунктов для размещения объектов	для ведения садоводства		земельный	земельный	235	276	285	300	375	469

Работы	Подразделный номер Бюджета	Каждому элементу присваивается код по классификации расходов	Тип (код) объекта	Вид деятельности	Адрес	Площадь объекта, кв.м.	Площадь земельного участка, кв.м.	Длина в г/м (вдоль) или площадь (кв.м.)	Формы собственности	Категория земель	Разрешенный вид использования	Земельный код ОПС	Характеристики ОПС (площадь, категория, назначение)	Вид назначения	6000	4400	4600	5000	5400	6000	
Прочий	18.06.1.10701.40		сооружение	земельный	Иркутская область, Иркутский район, администрация муниципального образования "Тайный лес", ул. Центральная, 52	52,0	51		-	земли населенных пунктов		сооружения	земельный	52,0	52,0	52,0	52,0	52,0	52,0	52,0	
Прочий	18.06.1.10701.602		земельный участок	земельный	Иркутская область, Иркутский район, администрация муниципального образования "Тайный лес", ул. Центральная, участок №84	1000	162		частная	земли населенных пунктов			земельный	189	236	249	262	308	382	382	
Прочий	18.06.1.10701.602		сооружение	земельный	Иркутская область, Иркутский район, администрация муниципального образования "Тайный лес", ул. Центральная, участок №84	36,4	36		-	земли населенных пунктов		сооружения	земельный	0	0	16,4	16,4	16,4	16,4	16,4	
Прочий	18.06.1.10701.36		земельный участок	земельный	Иркутская область, Иркутский район, администрация муниципального образования "Тайный лес", ул. Центральная, 52	964	241		частная	земли населенных пунктов			земельный	46	102	104	106	152	211	211	
Прочий	18.06.1.10701.285		земельный участок	земельный	Иркутская область, Иркутский район, администрация муниципального образования "Тайный лес", ул. Центральная, 58	1242	163		-	земли населенных пунктов			земельный	164	178	185	191	606	809	809	
Прочий	18.06.1.10701.570		иной дом	земельный	Иркутская область, Иркутский район, администрация муниципального образования "Тайный лес", ул. Центральная, 58	32,0	31		частная	земли населенных пунктов		иной дом 2, д.Иркутск	земельный	0	32,0	32,0	32,0	32,0	32,0	32,0	
Прочий	18.06.1.10701.118		земельный участок	земельный	Иркутская область, Иркутский район, администрация муниципального образования "Тайный лес", ул. Центральная, участок №90	1221	85		частная	земли населенных пунктов			земельный	499	554	619	628	642	803	803	
Прочий	18.06.1.10701.157		земельный участок	земельный	Иркутская область, Иркутский район, администрация муниципального образования "Тайный лес", ул. Центральная, участок №92	803	442		-	земли населенных пунктов			земельный	220	305	315	325	332	442	442	
Прочий	18.06.1.10701.150		земельный участок	земельный	Иркутская область, Иркутский район, администрация муниципального образования "Тайный лес", ул. Центральная, участок №84	720	202		-	земли населенных пунктов			земельный	139	170	180	222	230	230	230	
Прочий	18.06.1.10701.195		земельный участок	земельный	Иркутская область, Иркутский район, администрация муниципального образования "Тайный лес", ул. Центральная, участок №86	1984	795		-	земли населенных пунктов			земельный	363	453	503	628	670	795	795	
Прочий	18.06.1.10701.110		земельный участок	земельный	Иркутская область, Иркутский район, администрация муниципального образования "Тайный лес", ул. Центральная, участок №88	1133	182		-	земли населенных пунктов			земельный	130	140	183	130	170	180	180	
Прочий	18.06.1.11215.705		земельный участок	земельный	Иркутская область, Иркутский район, СДТ "Тайный лес-2", участок №72	408	102		-	земли населенных пунктов			земельный	0	0	0	0	0	0	102	102
Прочий	18.06.1.11215.705		иной дом	земельный	Иркутская область, Иркутский район, СДТ "Тайный лес-2", участок №72	36,4	35		-	земли населенных пунктов		иной дом	земельный	0	0	0	0	0	0	36,4	36,4
Прочий	18.06.1.11215.705		земельный участок	земельный	Иркутская область, Иркутский район, администрация муниципального образования "Тайный лес-2", участок №70	312	47		-	земли населенных пунктов			земельный	0	0	0	0	0	0	47	47
Прочий	18.06.1.11215.705		иной дом	земельный	Иркутская область, Иркутский район, администрация муниципального образования "Тайный лес-2", участок №70	40,96	41		-	земли населенных пунктов		иной дом	земельный	40,96	40,96	40,96	40,96	40,96	40,96	40,96	40,96
Прочий	18.06.1.11215.704		земельный участок	земельный	Иркутская область, Иркутский район, СДТ "Тайный лес-2", участок №69	436	109		-	земли населенных пунктов			земельный	0	0	0	0	0	0	109	109
Прочий	18.06.1.11215.704		иной дом	земельный	Иркутская область, Иркутский район, СДТ "Тайный лес-2", участок №69	40,96	41		-	земли населенных пунктов		иной дом	земельный	40,96	40,96	40,96	40,96	40,96	40,96	40,96	40,96

Район	Административный округ	Кадастровый номер земельного участка по общему кадастровому номеру участка	Тип (ИМД) участка	Уч. категория	Вид разрешенного использования	Адрес	Площадь участка, кв. м.	Площадь застройки, кв. м.	Длина в зоне застройки (для линейных объектов), м	Формы собственности	Категория земель	Разрешенный вид использования	Назначение или ОПС	Характеристики ОПС (площадь, материал, количество)	Вид назначения	6000	4000	3000	2000	1000	6000	
Иркутский	ИР.00.111215.434	ИР.00.111215.434	земельный участок	участковый	земельный	Иркутская область, Иркутский район, СЭТ "Тайшет плюс 2", участок 1	1142	238		частная	земли населенных пунктов	для ведения садоводства			земельный	0	0	0	0	0	9	238
Иркутский	ИР.00.111215.431	ИР.00.111215.431	земельный участок	участковый	земельный	Иркутская область, Иркутский район, городское поселение "Тайшет", территория "Тайшет плюс 2", участок №3	1257	63			земли населенных пунктов	для ведения садоводства			земельный	0	0	0	0	0	19	63
Иркутский	ИР.00.111215.432	ИР.00.111215.432	земельный участок	участковый	земельный	Иркутская область, Иркутский район, СЭТ "Тайшет плюс 2", участок 19	1384	128			земли населенных пунктов	для ведения садоводства			земельный	0	0	0	0	0	85	128
Иркутский	ИР.00.111215.434	ИР.00.111215.434	земельный участок	участковый	земельный	Иркутская область, Иркутский район, СЭТ "Тайшет плюс 2", участок 21	2475	605			земли населенных пунктов	для ведения садоводства			земельный	0	107	213	383	300	405	605
Иркутский	ИР.00.111215.434	ИР.00.111215.434	иной дом	-	земельный	Иркутская область, Иркутский район, СЭТ "Тайшет плюс 2", участок 21	193	193			земли населенных пунктов				земельный дом	0	0	0	193	193	193	193
Иркутский	ИР.00.111215.471	ИР.00.111215.471	земельный участок	участковый	земельный	Иркутская область, Иркутский район, СЭТ "Тайшет плюс 2", участок 22	962	385			земли населенных пунктов	для ведения садоводства			земельный	0	0	0	179	250	200	385
Иркутский	ИР.00.111215.471	ИР.00.111215.471	иной дом	-	земельный	Иркутская область, Иркутский район, СЭТ "Тайшет плюс 2", участок 22	156	156			земли населенных пунктов				земельный дом	0	156	156	156	156	156	156
Иркутский	ИР.00.111215.474	ИР.00.111215.474	земельный участок	участковый	земельный	Иркутская область, Иркутский район, СЭТ "Тайшет плюс 2", участок 25	730	478			земли населенных пунктов	для ведения садоводства			земельный	48	80	200	170	200	478	478
Иркутский	ИР.00.111215.475	ИР.00.111215.475	земельный участок	участковый	земельный	Иркутская область, Иркутский район, СЭТ "Тайшет плюс 2", участок 27	840	504			земли населенных пунктов	для ведения садоводства			земельный	31	80	212	182	200	504	504
Иркутский	ИР.00.111215.475	ИР.00.111215.475	иной дом	-	земельный	Иркутская область, Иркутский район, СЭТ "Тайшет плюс 2", участок 27	24	24			земли населенных пунктов				земельный дом	0	24	24	24	24	24	24
Иркутский	ИР.00.111215.475	ИР.00.111215.475	иной дом	-	земельный	Иркутская область, Иркутский район, СЭТ "Тайшет плюс 2", участок 27	31	31			земли населенных пунктов				земельный дом	0	0	0	31	31	31	31
Иркутский	ИР.00.111215.489	ИР.00.111215.489	земельный участок	участковый	земельный	Иркутская область, Иркутский район, городское поселение "Тайшет", территория "Тайшет плюс 2", участок 11	1507	1055			земли населенных пунктов	для ведения садоводства			земельный	235	425	608	700	844	1055	1055
Иркутский	ИР.00.111215.489	ИР.00.111215.489	иной дом	-	земельный	Иркутская область, Иркутский район, городское поселение "Тайшет", территория "Тайшет плюс 2", участок 11	90	90			земли населенных пунктов				земельный дом	0	90	90	90	90	90	90
Иркутский	ИР.00.111215.489	ИР.00.111215.489	сооружение	-	земельный	Иркутская область, Иркутский район, городское поселение "Тайшет", территория "Тайшет плюс 2", участок 11	58	58			земли населенных пунктов				сооружение	0	0	0	58	58	58	58
Иркутский	ИР.00.111215.476	ИР.00.111215.476	земельный участок	участковый	земельный	Иркутская область, Иркутский район, СЭТ "Тайшет плюс 2", участок 13	843	784			земли населенных пунктов	для ведения садоводства			земельный	530	694	703	722	745	784	784
Иркутский	ИР.00.111215.476	ИР.00.111215.476	иной дом	-	земельный	Иркутская область, Иркутский район, СЭТ "Тайшет плюс 2", участок 13	104,3	105			земли населенных пунктов				земельный дом	104,3	104,3	104,3	104,3	104,3	104,3	104,3
Иркутский	ИР.00.111215.476	ИР.00.111215.476	сооружение	-	земельный	Иркутская область, Иркутский район, СЭТ "Тайшет плюс 2", участок 13	105,3	106			земли населенных пунктов				сооружение	105,3	105,3	105,3	105,3	105,3	105,3	105,3
Иркутский	ИР.00.111215.477	ИР.00.111215.477	земельный участок	участковый	земельный	Иркутская область, Иркутский район, СЭТ "Тайшет плюс 2", участок 15	857	723			земли населенных пунктов	для ведения садоводства			земельный	104	108	114	121	133	723	723
Иркутский	ИР.00.111215.478	ИР.00.111215.478	земельный участок	участковый	земельный	Иркутская область, Иркутский район, СЭТ "Тайшет плюс 2", участок 17	816	376			земли населенных пунктов	для ведения садоводства			земельный	20	48	50	250	260	376	376
Иркутский	ИР.00.111215.482	ИР.00.111215.482	земельный участок	участковый	земельный	Иркутская область, Иркутский район, городское поселение "Тайшет", территория "Тайшет плюс 2", участок 18	850	213		частная	земли населенных пунктов	для ведения садоводства			земельный	0	17	83	139	170	213	213
Иркутский	ИР.00.111215.488	ИР.00.111215.488	земельный участок	участковый	земельный	Иркутская область, Иркутский район, СЭТ "Тайшет плюс 2", участок 41	1332	313		частная	земли населенных пунктов	для ведения садоводства			земельный	171	216	220	225	300	313	313
Иркутский	ИР.00.111215.706	ИР.00.111215.706	земельный участок	участковый	земельный	Иркутская область, Иркутский район, СЭТ "Тайшет плюс 2", участок № 42	1033	159			земли населенных пунктов	для ведения садоводства			земельный	109	403	407	411	548	559	559
Иркутский	ИР.00.111215.483	ИР.00.111215.483	земельный участок	участковый	земельный	Иркутская область, Иркутский район, СЭТ "Тайшет плюс 2", участок 45	1413	353			земли населенных пунктов	для ведения садоводства			земельный	198	198	198	198	280	353	353
Иркутский	ИР.00.111215.509	ИР.00.111215.509	земельный участок	участковый	земельный	Иркутская область, Иркутский район, городское поселение "Тайшет", территория "Тайшет плюс 2", участок № 13	45,5	46			земли населенных пунктов				сооружение	0	0	0	0	0	45,5	45,5
Иркутский	ИР.00.111215.509	ИР.00.111215.509	земельный участок	участковый	земельный	Иркутская область, Иркутский район, городское поселение "Тайшет", территория "Тайшет плюс 2", участок № 13	60	64		частная	земли населенных пунктов	для ведения садоводства			земельный	0	0	0	0	0	28	64
Иркутский	ИР.00.111215.701	ИР.00.111215.701	земельный участок	участковый	земельный	Иркутская область, Иркутский район, городское поселение "Тайшет", территория "Тайшет плюс 2", участок № 15	2400	510		частная	земли населенных пунктов	для ведения садоводства			земельный	239	239	284	326	408	510	510







Работы	Подразделный номер Формы	Кадровый номер (инвентарный номер) работ (наименование работ)	Тип (ИМД) Объекта	Вид деятельности	Адрес	Площадь объекта, кв. м.	Площадь размещения, кв. м.	Длина в зоне размещения (для линейных объектов), м	Формы собственности	Категория земель	Разрешительный вид использования	Наименование инв. ОПС	Характеристики ОПС (площадь, мощность, емкость)	Вид назначения	6000	4000	8000	1000	16000	6000	
Прочистка	18.06.111215.958	18.06.111215.958	земельный участок	земельный	Архиповская область, Притурский район, с/пос. д. Усть-Руда	15300	15300		-	земли населенных пунктов, земельные участки, занятые для размещения объектов складского назначения	для личного подсобного хозяйства			земельные	15300	15300	15300	15300	15300	15300	
Прочистка	18.06.111215.961	18.06.111215.961	земельный участок	земельный	Архиповская область, Притурский район, с/пос. д. Усть-Руда, 1,3 кв. участка от формы	15300	15300		-	земли населенных пунктов, земельные участки, занятые для размещения объектов складского назначения	для личного подсобного хозяйства			земельные	15300	15300	15300	15300	15300	15300	
Прочистка	18.06.111215.967	18.06.111215.967	земельный участок	земельный	Архиповская область, Притурский район, пос. д. Усть-Руда	15300	15300		-	земли населенных пунктов, земельные участки, занятые для размещения объектов складского назначения	для личного подсобного хозяйства			земельные	15300	15300	15300	15300	15300	15300	
Прочистка	18.06.111215.980	18.06.111215.980	земельный участок	земельный	Архиповская область, Притурский район, "Полье реки "Руда"	1500	855		-	земли населенных пунктов, земельные участки, занятые для размещения объектов складского назначения	для индивидуального жилищного строительства			земельные	790	855	855	855	855	855	
Прочистка	18.06.000000.040	18.06.000000.040	земельный участок	лес	Архиповская область, Притурский район, Притурское лесничество, Колхозный участок №16 в ДОО "Архиповский лесхоз", земельные участки №№ 38, 39А, 40, 41, 42, 43, 44, 45, 46, 47, 48	1041890	612147		-	объекты публично-правовой собственности	земли лесного фонда			земельные	176238	235064	293811	367288	499110	612147	
Прочистка	18.06.111215.983	18.06.111215.983	земельный участок	земельный	Архиповская область, Притурский район, пос. д. Усть-Руда	94900	42705		-	земли населенных пунктов, земельные участки, занятые для размещения объектов складского назначения	для ведения личного подсобного хозяйства			земельные	19217	42705	42705	42705	42705	42705	
Прочистка	18.06.111215.985	18.06.111215.985	земельный участок	земельный	Российская Федерация, Притурский район, Притурский район, СПОТ "Земля Лесная"	50660	50660		-	земли населенных пунктов, земельные участки, занятые для размещения объектов складского назначения	на с/х производстве			земельные	50660	50660	50660	50660	50660	50660	
Прочистка	18.06.111215.992	18.06.111215.992	земельный участок	земельный	Архиповская область, Притурский район, с/пос. д. Усть-Руда	217300	217300		-	земли населенных пунктов, земельные участки, занятые для размещения объектов складского назначения	для ведения личного подсобного хозяйства			земельные	120811	142130	167212	181792	204410	217300	
Прочистка	18.06.111215.983	18.06.111215.983	земельный участок	земельный	Архиповская область, Притурский район, в 1,8 кв. участка от формы	76979	76979		-	земли населенных пунктов, земельные участки, занятые для размещения объектов складского назначения	для размещения и вывоза сырья			земельные	51063	68084	71667	75493	76979	76979	
Прочистка	18.06.111215.981	18.06.111215.981	земельный участок	земельный	Российская Федерация, Притурский район, Притурский район, Притурское лесничество	183021	183021		-	земли населенных пунктов, земельные участки, занятые для размещения объектов складского назначения	земельные			земельные	75171	100497	125611	147789	171810	183021	
Прочистка	18.06.000000.085	18.06.000000.085	земельный участок	лес	Российская Федерация, Притурский район, Притурское лесничество, Колхозный участок №16 в ДОО "Архиповский лесхоз", земельные участки №№ 47 (к. 17-0), 48 (к. 18, 19, 20, 21, 22, 23, 24, 25, 26)	42740	12062		-	объекты публично-правовой собственности	земли лесного фонда			земельные	18131	18213	18217	18131	18213	18217	
Прочистка	18.06.111215.980	18.06.111215.980	земельный участок	земельный	Архиповская область, Притурский район, в 1,5 кв. участка от формы	94900	94900		-	земли населенных пунктов, земельные участки, занятые для размещения объектов складского назначения	для ведения личного подсобного хозяйства			земельные	0	9424	26241	44876	58834	94900	
Прочистка	18.06.111215.988	18.06.111215.988	земельный участок	земельный	Российская Федерация, Притурский район, Притурский район	103922	103922		-	земли населенных пунктов, земельные участки, занятые для размещения объектов складского назначения	для индивидуального жилищного строительства			земельные	0	0	0	0	0	0	103922
Прочистка	18.06.111215.987	18.06.111215.987	земельный участок	земельный	Архиповская область, Притурский район, с/пос. д. Усть-Руда, участок "Полье"	94900	1198		-	земли населенных пунктов, земельные участки, занятые для размещения объектов складского назначения	для ведения личного подсобного хозяйства			земельные	0	0	0	0	0	0	1198
Прочистка	18.06.111215.941	18.06.111215.941	земельный участок	земельный	Архиповская область, Притурский район, в 1,5 кв. участка от формы	94900	42705		-	земли населенных пунктов, земельные участки, занятые для размещения объектов складского назначения	для ведения личного подсобного хозяйства			земельные	0	0	0	0	0	0	42705
Прочистка	18.06.111215.983	18.06.111215.983	земельный участок	земельный	Российская Федерация, Притурский район, Притурский район	9843	7879		-	земли населенных пунктов, земельные участки, занятые для размещения объектов складского назначения	для размещения объектов складского назначения			земельные	0	0	0	0	0	0	7879
Прочистка	18.06.111215.945	18.06.111215.945	земельный участок	земельный	Архиповская область, Притурский район, пос. д. Усть-Руда	15300	6121		-	земли населенных пунктов, земельные участки, занятые для размещения объектов складского назначения	для ведения личного подсобного хозяйства			земельные	0	0	0	0	0	0	6121
Прочистка	18.06.111215.982	18.06.111215.982	земельный участок	земельный	Российская Федерация, Притурский район, Притурский район	61051	1301		-	земли населенных пунктов, земельные участки, занятые для размещения объектов складского назначения	для индивидуального жилищного строительства			земельные	0	0	0	0	0	0	1301
Прочистка	18.06.111215.904	18.06.111215.904	земельный участок	земельный	Архиповская область, Притурский район, пос. д. Усть-Руда, 100 метров участка от формы	109800	89460		-	земли населенных пунктов, земельные участки, занятые для размещения объектов складского назначения	для ведения личного подсобного хозяйства			земельные	0	0	0	0	0	12410	89460
Прочистка	18.06.110001.000	18.06.110001.000	земельный участок	земельный	Архиповская область, Притурский район, с/пос. д. Усть-Руда	110001	11000		-	земли населенных пунктов, земельные участки, занятые для размещения объектов складского назначения	земельные участки			земельные	0	0	0	0	0	0	11000
Прочистка	18.06.111215.94	18.06.111215.94	земельный участок	земельный	Архиповская область, Притурский район, с/пос. д. Усть-Руда	112560	180054		-	земли населенных пунктов, земельные участки, занятые для размещения объектов складского назначения	для размещения объектов складского назначения			земельные	0	10951	111885	143132	158140	180054	

Район	Податный номер Бюджет	Каждому из земельных участков присвоен уникальный номер	Тип (ИМЗ) Объекта	Вид Земельности	Адрес	Площадь участка, кв. м.	Площадь застройки, кв. м.	Длина в зоне застройки (для линейных объектов), м	Формы собственности	Категория земель	Разрешенный вид использования	Назначение зем. участка	Характеристики (С/Земельность, категория, назначение)	Вид земельного владения	6000	4000	8000	1000	1600	6000	
Иркутский	18.06.111215.319	18.06.111215.319	земельный участок	земельный	Иркутская область, Иркутский район, д. Усть-Ирда №5.3 на территории от восточной стороны д. Усть-Ирда	21700	21700		-	земли населенных пунктов	для ведения личного подсобного хозяйства		земельные	0	170206	20242	210781	217300	217300	217300	
Иркутский	18.06.111215.2044	18.06.111215.2044	земельный участок	земельный	Иркутская область, Иркутский район	208320	208320		-	земли населенных пунктов	для ведения личного подсобного хозяйства		земельные	0	146697	208320	208320	208320	208320	208320	
Иркутский	18.06.111215.250	18.06.111215.250	земельный участок	земельный	Иркутская обл., г. Иркутский, д. Усть-Ирда №5.3 на территории от восточной стороны	10000	10000		частная	земли населенных пунктов	для ведения личного подсобного хозяйства		земельные	0	15200	10000	10000	10000	10000	10000	
Иркутский	18.06.111215.251	18.06.111215.251	земельный участок	земельный	Иркутская область, Иркутский район, д. Усть-Ирда №5.3 на территории от восточной стороны	10000	10000		частная	земли населенных пунктов	для ведения личного подсобного хозяйства		земельные	0	13100	10000	10000	10000	10000	10000	
Иркутский	18.06.111215.252	18.06.111215.252	земельный участок	земельный	Иркутская область, Иркутский район, д. Усть-Ирда №5.3 на территории от восточной стороны	10000	10000		частная	земли населенных пунктов	для ведения личного подсобного хозяйства		земельные	0	6650	10000	10000	10000	10000	10000	
Иркутский	18.06.111215.2843	18.06.111215.2843	земельный участок	земельный	Иркутская область, Иркутский район	8971	8971		-	земли населенных пунктов	для ведения личного подсобного хозяйства		земельные	0	8971	8971	8971	8971	8971	8971	8971
Иркутский	18.06.000000.8493	18.06.000000.8493	земельный участок	земельный	перевод	Российская Федерация, Иркутская область, Иркутский район	351,2083	44833		частная	земли населенных пунктов	под институциональное управление		земельные	0	0	36311	18120	40210	44833	44833
Иркутский	18.06.000000.719	18.06.000000.719	земельный участок	земельный	земельный	Иркутская область, Иркутский район	159400	159400		-	земли населенных пунктов	для ведения личного подсобного хозяйства		земельные	159400	159400	159400	159400	159400	159400	159400
Иркутский	18.06.111202.2006	18.06.111202.2006	земельный участок	земельный	Иркутская область, Иркутский район	22200	22200		18.06.111202.2006	земли населенных пунктов	для ведения личного подсобного хозяйства		земельные	22200	22200	22200	22200	22200	22200	22200	22200
Иркутский	18.06.111202.4442	18.06.111202.4442	земельный участок	земельный	част.	Иркутская область, Иркутский район, 125 жилого комплекса, Усть-Ирда	11985	11985		обремененность публично-правовой формой	земли населенных пунктов	под размещение объектов недвижимости	земельные	11985	11985	11985	11985	11985	11985	11985	
Иркутский	18.06.111215.8711	18.06.111215.8711	земельный участок	земельный	земельный	Российская Федерация, Иркутский район, Иркутский район, СПОП "Земля Печенки"	3022	307		частная	земли населенных пунктов	для сельскохозяйственного назначения	земельные	0	0	223	126	408	307	307	
Иркутский	18.06.110001.18	18.06.110001.18	земельный участок	земельный	земельный	Иркутская область, Иркутский район, д. Усть-Ирда, ул. Новая 3, кв.1	1110	111		-	земли населенных пунктов	под жилищное строительство (ИЖС/ЛДН/ИЖС/ИЖС)	земельные	0	0	0	0	0	0	111	111
Иркутский	18.06.000000.8492	18.06.000000.8492	земельный участок	земельный	перевод	Российская Федерация, Иркутская область, Иркутский район	8203	8279		частная	земли населенных пунктов	под институциональное управление		земельные	0	0	4721	5224	5582	6378	6378
Иркутский	18.06.110001.2003	18.06.110001.2003	земельный участок	земельный	земельный	Иркутская область, Иркутский район, д. Усть-Ирда, ул. Радошиных, 77	1050	1050		частная	земли населенных пунктов	для ведения личного подсобного хозяйства	земельные	0	0	1050	1050	1050	1050	1050	1050
Иркутский	18.06.110001.2003	18.06.110001.2003	земельный участок	земельный	земельный	Иркутская область, Иркутский район, д. Усть-Ирда, ул. Радошиных, 77	106,95	107		-	земли населенных пунктов		земельный дом	земельные	0	0	106,95	106,95	106,95	106,95	106,95
Иркутский	18.06.110001.2003	18.06.110001.2003	строительство	земельный	земельный	Иркутская область, Иркутский район, д. Усть-Ирда, ул. Радошиных, 77	37,8	38		-	земли населенных пунктов		строительство	земельные	0	0	37,8	37,8	37,8	37,8	37,8
Иркутский	18.06.110001.3134	18.06.110001.3134	земельный участок	земельный	земельный	Иркутская область, Иркутский район	400	400		частная	земли населенных пунктов	для ведения личного подсобного хозяйства	земельные	0	0	400	400	400	400	400	400
Иркутский	18.06.110001.3131	18.06.110001.3131	земельный участок	земельный	земельный	Иркутская область, Иркутский район	960	960		частная	земли населенных пунктов	для ведения личного подсобного хозяйства	земельные	0	0	960	960	960	960	960	960
Иркутский	18.06.110001.3132	18.06.110001.3132	земельный участок	земельный	земельный	Иркутская область, Иркутский район	967	967		частная	земли населенных пунктов	для ведения личного подсобного хозяйства	земельные	0	0	967	967	967	967	967	967
Иркутский	18.06.110001.3133	18.06.110001.3133	земельный участок	земельный	земельный	Иркутская область, Иркутский район	967	967		частная	земли населенных пунктов	для ведения личного подсобного хозяйства	земельные	0	242	967	967	967	967	967	967
Иркутский	18.06.110001.1179	18.06.110001.1179	земельный участок	земельный	земельный	Иркутская область, Иркутский район, д. Усть-Ирда, ул. Радошиных, 75	1723	1723		-	земли населенных пунктов	для ведения личного подсобного хозяйства	земельные	0	0	0	1723	1723	1723	1723	1723
Иркутский	18.06.110001.1349	18.06.110001.1349	земельный участок	земельный	земельный	Иркутская область, Иркутский район, д. Усть-Ирда, ул. Радошиных, 56	2000	2000		-	земли населенных пунктов	под размещение объектов недвижимости	земельные	0	0	1400	1700	2000	2000	2000	2000
Иркутский	18.06.110001.105	18.06.110001.105	земельный участок	земельный	земельный	Иркутская область, Иркутский район, д. Усть-Ирда, ул. Радошиных, 51	1745	1745		частная	земли населенных пунктов	для ведения личного подсобного хозяйства	земельные	0	0	989	1099	1222	1745	1745	1745
Иркутский	18.06.110001.2537	18.06.110001.2537	земельный участок	земельный	земельный	Иркутская область, Иркутский район, д. Усть-Ирда, ул. Радошиных, 87 - "Б"	1238	128		частная	земли населенных пунктов	для ведения личного подсобного хозяйства	земельные	0	0	222	227	372	618	618	618
Иркутский	18.06.110001.104	18.06.110001.104	земельный участок	земельный	земельный	Иркутская обл., Иркутский р-н, д. Усть-Ирда, ул. Радошиных, д.№37	3000	1200		-	земли населенных пунктов	для ведения личного подсобного хозяйства	земельные	0	0	581	786	970	1500	1500	1500
Иркутский	18.06.110001.1104	18.06.110001.1104	земельный участок	земельный	земельный	Иркутская область, Иркутский район, д. Усть-Ирда, ул. Радошиных, д. 55	572	515		-	земли населенных пунктов	для ведения личного подсобного хозяйства	земельные	0	0	90	142	180	315	315	315
Иркутский	18.06.110001.2579	18.06.110001.2579	земельный участок	земельный	земельный	Иркутская область, Иркутский район	824	847		обремененность публично-правовой формой	земли населенных пунктов	для ведения личного подсобного хозяйства	земельные	0	0	120	267	356	647	647	647
Иркутский	18.06.110001.2533	18.06.110001.2533	земельный участок	земельный	земельный	Иркутская область, Иркутский район, д. Усть-Ирда, ул. Радошиных, 4	800	800		частная	земли населенных пунктов	для ведения личного подсобного хозяйства	земельные	0	0	0	0	0	800	800	800
Иркутский	18.06.110001.3116	18.06.110001.3116	земельный участок	земельный	земельный	Российская Федерация, Иркутская область, Иркутский район, д. Усть-Ирда, ул. Радошиных, 4	112,7	113		частная	земли населенных пунктов		земельный дом	земельные	0	0	0	0	0	112,7	112,7
Иркутский	18.06.110001.2511	18.06.110001.2511	земельный участок	земельный	земельный	Иркутская область, Иркутский район, д. Усть-Ирда, ул. Радошиных, 51	800	800		частная	земли населенных пунктов	для ведения личного подсобного хозяйства	земельные	0	0	0	0	0	800	800	800

Работы	Идентификационный номер объекта	Кадровый номер (идентификационный номер объекта)	Тип (код) объекта	Вид деятельности	Адрес	Площадь объекта, кв. м.	Площадь помещений, кв. м.	Длина в гире (вспомогательная длина) объектов, м	Форма собственности	Категория земель	Разрешенный вид использования	Назначение по ОПС	Характеристики ОПС (площадь, материал, количество)	Вид назначения	6000	4000	3000	2000	1000	6000	
Иркутский	18.08.110001.1303	18.08.110001.2511	жилой дом	уплотненный	Иркутская Федерация, Иркутская область, Иркутский муниципальный район, сельское поселение Усть-Ирдык, ул. Рададыкин, 51	76	76		Частная	Земли населенных пунктов		жилой дом 1, прочие помещения	металлопластик	0	0	0	0	0	76	76	
Иркутский	18.08.110001.2512	18.08.110001.2512	земельный участок	уплотненный	Иркутская область, Иркутский район, д. Усть-Ирдык, ул. Рададыкин, 45	800	800		Частная	Земли населенных пунктов	Для ведения личного подсобного хозяйства		металлопластик	0	0	0	144	720	800		
Иркутский	18.08.110001.2518	18.08.110001.2512	жилой дом	уплотненный	Иркутская Федерация, Иркутская область, Иркутский район, д. Усть-Ирдык, ул. Рададыкин, 49	79	79		Частная	Земли населенных пунктов		жилой дом 1, дачные дома	металлопластик	0	0	0	0	79	79	79	
Иркутский	18.08.110001.2519	18.08.110001.2510	земельный участок	уплотненный	Иркутская область, Иркутский район, д. Усть-Ирдык, ул. Рададыкин, 47	797	797		Частная	Земли населенных пунктов	Для ведения личного подсобного хозяйства		металлопластик	0	0	120	797	797	797		
Иркутский	18.08.110001.2517	18.08.110001.2510	жилой дом	уплотненный	Иркутская Федерация, Иркутская область, Иркутский муниципальный район, сельское поселение Усть-Ирдык, ул. Рададыкин, д.47	106,1	106		Частная	Земли населенных пунктов		жилой дом 1, дачные дома	металлопластик	0	0	0	106,1	106,1	106,1		
Иркутский	18.08.110001.2521	18.08.110001.2511	земельный участок	уплотненный	Иркутская область, Иркутский район, д. Усть-Ирдык, ул. Рададыкин, 45	1000	1000		Частная	Земли населенных пунктов	Для ведения личного подсобного хозяйства		металлопластик	0	0	0	200	800	1000		
Иркутский	18.08.110001.2477	18.08.110001.2511	жилой дом	уплотненный	Иркутская область, Иркутский район, д. Усть-Ирдык, ул. Рададыкин, д. 45	121,8	121		Частная	Земли населенных пунктов		жилой дом 1, прочие помещения	металлопластик	0	0	0	121,8	121,8	121,8		
Иркутский	18.08.110001.1213	18.08.110001.1213	земельный участок	уплотненный	Иркутская Федерация, Иркутская область, Иркутский муниципальный район, Усть-Ирдыкское поселение Посольский, д. Усть-Ирдык, пер. Рададыкин, 2	2000	200		Частная	Земли населенных пунктов	Для ведения личного подсобного хозяйства		металлопластик	0	0	0	0	0	0	200	
Иркутский	18.08.110001.1218	18.08.110001.1218	земельный участок	уплотненный	Иркутская область, Иркутский район, д. Усть-Ирдык, ул. Рададыкин, 43	2150	833		Частная	Земли населенных пунктов	Для ведения личного подсобного хозяйства		металлопластик	0	0	0	0	154	637		
Иркутский	18.08.110001.1219	18.08.110001.1219	земельный участок	уплотненный	Иркутская область, Иркутский район, д. Усть-Ирдык, ул. Рададыкин, 45	3150	300		Частная	Земли населенных пунктов	Для ведения личного подсобного хозяйства		металлопластик	0	0	0	0	0	0	300	
Иркутский	18.08.110001.351	18.08.110001.351	земельный участок	уплотненный	Иркутская обл., р-н Иркутский, д. Усть-Ирдык, ул. Рададыкин, 19	1774	887		Частная	Земли населенных пунктов	Под строительство индивидуального жилищного строительства		металлопластик	0	0	0	0	0	0	887	
Иркутский	18.08.110001.351	18.08.110001.351	жилой дом		Иркутская обл., р-н Иркутский, д. Усть-Ирдык, ул. Рададыкин, 19	77	89		Частная	Земли населенных пунктов		жилой дом	металлопластик	0	0	0	0	0	0	89	
Иркутский	18.08.110001.2018	18.08.110001.2018	земельный участок	уплотненный	Иркутская область, Иркутский район, д. Усть-Ирдык, ул. Рададыкин, 17	2382	913		Частная	Земли населенных пунктов	Для ведения личного подсобного хозяйства		металлопластик	0	0	0	0	0	0	913	
Иркутский	18.08.110001.2718	18.08.110001.2018	жилой дом	уплотненный	Иркутская Федерация, Иркутская область, Иркутский район, д. Усть-Ирдык, ул. Рададыкин, дом 17	176,4	176		Частная	Земли населенных пунктов		жилой дом 2, бани	металлопластик	0	0	0	0	0	0	176,4	
Иркутский	18.08.110001.2018	18.08.110001.2018	сооружения		Иркутская Федерация, Иркутская область, Иркутский район, д. Усть-Ирдык, ул. Рададыкин, дом 17	153	153		Частная	Земли населенных пунктов		сооружения	металлопластик	0	0	0	0	0	0	153	
Иркутский	18.08.110001.2007	18.08.110001.2007	земельный участок	уплотненный	Иркутская область, Иркутский район, д. Усть-Ирдык, ул. Рададыкин, 15	1137	103		Частная	Земли населенных пунктов	Для ведения личного подсобного хозяйства		металлопластик	0	0	0	0	0	0	103	
Иркутский	18.08.110001.2007	18.08.110001.2007	жилой дом		Иркутская область, Иркутский район, д. Усть-Ирдык, ул. Рададыкин, 15	120	120		Частная	Земли населенных пунктов		жилой дом	металлопластик	0	0	0	0	0	0	120	
Иркутский	18.08.110001.64	18.08.110001.64	земельный участок	уплотненный	Иркутская обл., Иркутский р-н, д. Усть-Ирдык, ул. Рададыкин, 13	1640	742		Частная	Земли населенных пунктов	Для ведения личного подсобного хозяйства		металлопластик	0	0	0	0	0	0	742	
Иркутский	18.08.110001.3218	18.08.110001.64	жилой дом	уплотненный	Иркутская Федерация, Иркутская область, Иркутский район, д. Усть-Ирдык, ул. Рададыкин, 13	50	50		Частная	Земли населенных пунктов		жилой дом 1, дачные дома	металлопластик	0	0	0	0	0	0	50	
Иркутский	18.08.110001.64	18.08.110001.64	сооружения		Иркутская Федерация, Иркутская область, Иркутский район, д. Усть-Ирдык, ул. Рададыкин, 13	137,3	137		Частная	Земли населенных пунктов		сооружения	металлопластик	0	0	0	0	0	0	137,3	
Иркутский	18.08.110001.2371	18.08.110001.2371	земельный участок	уплотненный	Иркутская область, Иркутский район, д. Усть-Ирдык, переулок Топошный, 3 А	288	288		Частная	Земли населенных пунктов	Для ведения личного подсобного хозяйства		металлопластик	0	0	0	0	0	0	288	
Иркутский	18.08.110001.2372	18.08.110001.2372	земельный участок	уплотненный	Иркутская область, Иркутский район, д. Усть-Ирдык, переулок Топошный, 1	1500	650		Частная	Земли населенных пунктов	Для ведения личного подсобного хозяйства		металлопластик	0	0	0	0	0	0	650	
Иркутский	18.08.110001.2373	18.08.110001.2372	жилой дом	уплотненный	Иркутская Федерация, Иркутская область, Иркутский район, д. Усть-Ирдык, пер. Топошный, д.3	268,8	267		Частная	Земли населенных пунктов		жилой дом 2, бани	металлопластик	0	0	0	0	0	0	268,8	

Район	Административный номер Бюджет	Каждому участку присваивается индивидуальный номер	Тип (ИМД) Объекта	Вид/категория земель	Адрес	Площадь участка, кв. м.	Площадь застройки, кв. м.	Длина в плане изотермической линии объекта, м	Формы собственности	Категория земель	Разрешенный вид использования	Назначение или ОПС	Характеристики (С/С, категория земель, категория)	Вид назначения/категория	6000	4000	8000	10000	16000	6000	
Иркутский	18.06.110001.2144	18.06.110001.2144	земельный участок	участковый	Иркутская область, Иркутский район, д. Усть-Ирда, ул. Тополиный бор	1184	847		-	земли населенных пунктов	для размещения объектов размещения туристов		земельный	0	0	0	0	0	0	947	
Иркутский	18.06.110001.985	18.06.110001.985	земельный участок	участковый	Иркутская область, Иркутский район, д. Усть-Ирда, ул. Радолюбин, 11	2100	180		частная	земли населенных пунктов	для ведения личного подсобного хозяйства		земельный	0	0	0	0	0	0	180	
Иркутский	18.06.110001.983	18.06.110001.983	жилой дом	участковый	Иркутская область, Иркутский район, д. Усть-Ирда, ул. Радолюбин, 11	47,24	48		-	земли населенных пунктов		жилой дом	земельный	0	0	0	0	0	0	47,24	
Иркутский	18.06.110001.1115	18.06.110001.1115	земельный участок	участковый	Иркутская область, Иркутский район, д. Усть-Ирда, ул. Радолюбин, 9	1460	15		-	земли населенных пунктов	для ведения личного подсобного хозяйства		земельный	0	0	0	0	0	0	15	
Иркутский	18.06.000000.7132	18.06.000000.7132	земельный участок	участковый	Иркутский Федеральный округ, Иркутская область, Иркутский район, д. Усть-Ирда, ул. Радолюбин, 38	1047	1047		частная	земли населенных пунктов	населенная жилая застройка		земельный	0	830	1047	1047	1047	1047	1047	
Иркутский	18.06.000000.0795	18.06.000000.0795	жилой дом	участковый	Иркутская область, Иркутский район, д. Усть-Ирда, ул. Радолюбин, д. 38	156,8	157		частная	земли населенных пунктов		жилой дом	2, д.проектируемый	земельный	0	156,8	156,8	156,8	156,8	156,8	156,8
Иркутский	18.06.000000.7133	18.06.000000.7133	населенный пункт	участковый	Иркутская область, Иркутский район, д. Усть-Ирда, ул. Радолюбин, д. 38	148,74	147		-	земли населенных пунктов		населенный пункт	земельный	0	148,74	148,74	148,74	148,74	148,74	148,74	
Иркутский	18.06.000000.7131	18.06.000000.7131	земельный участок	участковый	Иркутский Федеральный округ, Иркутская область, Иркутский район, д. Усть-Ирда, ул. Радолюбин, 38 а	953	953		частная	земли населенных пунктов	населенная жилая застройка		земельный	0	953	953	953	953	953	953	
Иркутский	18.06.111215.7779	18.06.000000.7131	жилой дом	участковый	Иркутский Федеральный округ, Иркутская область, Иркутский район, д. Усть-Ирда, ул. Радолюбин, д. 38 а	106,1	106		частная	земли населенных пунктов		жилой дом	2, д.проектируемый	земельный	0	106,1	106,1	106,1	106,1	106,1	106,1
Иркутский	18.06.110001.2005	18.06.110001.2005	земельный участок	участковый	Иркутская область, Иркутский район, д. Усть-Ирда, ул. Радолюбин, 40	1700	1700		-	земли населенных пунктов	для размещения объектов размещения туристов		земельный	0	1190	1700	1700	1700	1700	1700	
Иркутский	18.06.110001.1009	18.06.110001.1009	земельный участок	участковый	Иркутская область, Иркутский район, д. Усть-Ирда, ул. Радолюбин, 42	1500	1500		-	земли населенных пунктов	для ведения личного подсобного хозяйства		земельный	0	925	1500	1500	1500	1500	1500	
Иркутский	18.06.110001.1070	18.06.110001.1070	земельный участок	участковый	Иркутская область, Иркутский район, д. Усть-Ирда, ул. Радолюбин, 38	5033	5033		-	земли населенных пунктов	для ведения личного подсобного хозяйства		земельный	0	988	4932	5033	5033	5033	5033	
Иркутский	18.06.110001.2176	18.06.110001.2176	земельный участок	участковый	Иркутский Федеральный округ, Иркутская область, Иркутский район, д. Усть-Ирда, ул. Радолюбин, 38 а	1000	1000		частная	земли населенных пунктов	для ведения личного подсобного хозяйства		земельный	0	0	400	1000	1000	1000	1000	
Иркутский	18.06.110001.1016	18.06.110001.1016	жилой дом	участковый	Иркутский Федеральный округ, Иркутская область, Иркутский район, д. Усть-Ирда, ул. Радолюбин, дом 30 к	97,4	97		частная	земли населенных пунктов		жилой дом	2, д.проектируемый	земельный	0	0	0	97,4	97,4	97,4	97,4
Иркутский	18.06.110001.2177	18.06.110001.2177	земельный участок	участковый	Иркутский Федеральный округ, Иркутская область, Иркутский район, д. Усть-Ирда, ул. Радолюбин, 30	1100	1100		частная	земли населенных пунктов	для ведения личного подсобного хозяйства		земельный	0	105	1100	1100	1100	1100	1100	
Иркутский	18.06.110001.1032	18.06.110001.1032	жилой дом	участковый	Иркутский Федеральный округ, Иркутская область, Иркутский район, д. Усть-Ирда, ул. Радолюбин, 30	79,7	80		частная	земли населенных пунктов		жилой дом	2, из земель бюджетной формы	земельный	0	0	79,7	79,7	79,7	79,7	79,7
Иркутский	18.06.110001.1014	18.06.110001.1014	земельный участок	участковый	Иркутский муниципальный район, Усть-Ирдинское сельское поселение, деревня Усть-Ирда, ул. ул. Радолюбин, земельный участок 41	1000	1000		частная	земли населенных пунктов	для размещения объектов размещения туристов		земельный	0	650	1000	1000	1000	1000	1000	
Иркутский	18.06.110001.1086	18.06.110001.1014	жилой дом	участковый	Иркутский Федеральный округ, Иркутский муниципальный район, Усть-Ирдинское сельское поселение, деревня Усть-Ирда, ул. ул. Радолюбин, д. 41	181,4	181		частная	земли населенных пунктов		жилой дом	2, из земель бюджетной формы	земельный	0	181,4	181,4	181,4	181,4	181,4	181,4
Иркутский	18.06.110001.1042	18.06.110001.1014	земельный участок	участковый	Иркутский муниципальный район, Усть-Ирдинское сельское поселение, деревня Усть-Ирда, ул. ул. Радолюбин, земельный участок 41Б	1000	1000		частная	земли населенных пунктов	для размещения объектов размещения туристов		земельный	0	0	850	1000	1000	1000	1000	
Иркутский	18.06.110001.1079	18.06.110001.1014	жилой дом	участковый	Иркутский Федеральный округ, Иркутский муниципальный район, Усть-Ирдинское сельское поселение, деревня Усть-Ирда, ул. ул. Радолюбин, дом 41Б	168,9	169		частная	земли населенных пунктов		жилой дом	2, из земель бюджетной формы	земельный	0	0	168,9	168,9	168,9	168,9	168,9
Иркутский	18.06.110001.1049	18.06.110001.1070	земельный участок	участковый	Иркутский Федеральный округ, Иркутский муниципальный район, Усть-Ирдинское сельское поселение, деревня Усть-Ирда, ул. ул. Радолюбин, 41 а	1000	1000		частная	земли населенных пунктов	для размещения объектов размещения туристов		земельный	0	95	700	1000	1000	1000	1000	

Район	Административный номер объекта	Кадастровый номер земельного участка по общему кадастровому номеру участка	Тип (ИМД) участка	Вид назначения участка	Адрес	Площадь участка, кв. м.	Площадь застройки, кв. м.	Длина в зоне застройки (без учета выносов), м	Формы собственности	Категория земель	Разрешенный вид использования	Назначение или ОПС	Характеристики ОПС (площадь, материал, количество)	Вид назначения участка	6000	4000	3000	2000	1000	6000
Иркутский	18.08.1.05001.0315	18.08.1.05001.0315	жилой дом	земельный	Иркутская Федерация, Иркутская область, Иркутский муниципальный район, Усть-Илимский сельсовет Поселения д. Усть-Ильда, ул. Радамыкина, 41 а	107,4	107		Частная	земли населенных пунктов		жилой дом 2, деревянные	металлопластик	земельный	0	0	0	107,4	107,4	107,4
Иркутский	18.08.1.05001.0315	18.08.1.05001.0315	земельный участок	земельный	Иркутская Федерация, Иркутская область, Иркутский муниципальный район, Усть-Илимский сельсовет Поселения д. Усть-Ильда, ул. Радамыкина, земельный участок 100	1000	1000		Частная	земли населенных пунктов	под многоквартирный жилой комплекс (строительством, размещение дворов и садовых домов)		металлопластик	0	0	0	500	1000	1000	1000
Иркутский	18.08.1.05001.0316	18.08.1.05001.0316	земельный участок	земельный	Иркутская Федерация, Иркутская область, Иркутский муниципальный район, Усть-Илимский сельсовет Поселения д. Усть-Ильда, ул. Радамыкина, земельный участок 12а	1000	1000		Частная	земли населенных пунктов	под многоквартирный жилой комплекс (строительством, размещение дворов и садовых домов)		металлопластик	0	0	0	400	1000	1000	1000
Иркутский	18.08.1.05001.0315	18.08.1.05001.0315	земельный участок	земельный	Иркутская Федерация, Иркутская область, Иркутский муниципальный район, Усть-Илимский сельсовет Поселения д. Усть-Ильда, ул. Радамыкина, земельный участок, 10Г	1630	1630		Частная	земли населенных пунктов	под многоквартирный жилой комплекс (строительством)		металлопластик	0	0	0	631	1630	1630	1630
Иркутский	18.08.1.05001.0310	18.08.1.05001.0310	земельный участок	земельный	Иркутская обл., р-н Иркутский, д. Усть-Ильда, ул. Радамыкина, 12а	1355	1355		Частная	земли населенных пунктов	земельный участок		металлопластик	0	0	0	1137	1355	1355	1355
Иркутский	18.08.1.05001.0415	18.08.1.05001.0415	земельный участок	земельный	Иркутская область, Иркутский район, д. Усть-Ильда, ул. Радамыкина, 35	1704	1704		Частная	земли населенных пунктов	под многоквартирный жилой комплекс (строительством)		металлопластик	0	0	0	1033	1704	1704	1704
Иркутский	18.08.1.05001.0306	18.08.1.05001.0306	жилой дом	земельный	Иркутская область, Иркутский район, д. Усть-Ильда, ул. Радамыкина, д. 35	96,8	97		Частная	земли населенных пунктов		жилой дом 2, деревянные	металлопластик	0	0	0	93,896	96,8	96,8	96,8
Иркутский	18.08.1.05001.0213	18.08.1.05001.0213	земельный участок	земельный	Иркутская Федерация, Иркутская область, Иркутский муниципальный район, Сельсовет Поселения Усть-Илимский, д. Усть-Ильда, ул. Радамыкина, земельный участок, 24	800	800		Частная	земли населенных пунктов	для размещения объектов подсобного хозяйства		металлопластик	0	0	0	360	800	800	800
Иркутский	18.08.1.05001.0217	18.08.1.05001.0217	земельный участок	земельный	Иркутская Федерация, Иркутская область, Иркутский район, д. Усть-Ильда, ул. Радамыкина, 12	1350	1350		Частная	земли населенных пунктов	под многоквартирный комплекс		металлопластик	0	0	0	115	1350	1350	1350
Иркутский	18.08.1.05001.0219	18.08.1.05001.0219	земельный участок	земельный	Иркутская Федерация, Иркутская область, Иркутский муниципальный район, Сельсовет Поселения Усть-Илимский, д. Усть-Ильда, ул. Радамыкина, 21	1174	1174		Частная	земли населенных пунктов	для размещения объектов подсобного хозяйства		металлопластик	0	0	0	939	1174	1174	1174
Иркутский	18.08.1.05001.0216	18.08.1.05001.0216	земельный участок	земельный	Иркутская Федерация, Иркутская область, Иркутский район, д. Усть-Ильда, ул. Радамыкина, 30	1387	1387		Частная	земли населенных пунктов	для размещения объектов подсобного хозяйства		металлопластик	0	0	0	445	1340	1387	1387
Иркутский	18.08.1.05001.0212	18.08.1.05001.0212	земельный участок	земельный	Иркутская Федерация, Иркутская область, Иркутский район, д. Усть-Ильда, ул. Радамыкина	39	39		Частная	земли населенных пунктов	земельный участок для размещения объектов подсобного хозяйства		металлопластик	0	0	0	0	39	39	39
Иркутский	18.08.1.05001.0147	18.08.1.05001.0147	земельный участок	земельный	Иркутская Федерация, Иркутская область, Иркутский район, д. Усть-Ильда, ул. Радамыкина, 16а	1420	1420		Частная	земли населенных пунктов	для размещения объектов подсобного хозяйства		металлопластик	0	0	0	37	1358	1420	1420
Иркутский	18.08.1.05001.0147	18.08.1.05001.0147	жилой дом	земельный	Иркутская Федерация, Иркутская область, Иркутский район, д. Усть-Ильда, ул. Радамыкина, 16а	182,25	182		Частная	земли населенных пунктов		жилой дом	металлопластик	0	0	0	0	182,25	182,25	182,25
Иркутский	18.08.1.05001.0347	18.08.1.05001.0347	строительство	земельный	Иркутская Федерация, Иркутская область, Иркутский район, д. Усть-Ильда, ул. Радамыкина, 16а	58,56	55		Частная	земли населенных пунктов		строительство	металлопластик	0	0	0	0	0	58,56	58,56
Иркутский	18.08.1.05001.0171	18.08.1.05001.0171	земельный участок	земельный	Иркутская область, Иркутский район, д. Усть-Ильда, ул. Радамыкина, 16	4100	4100		Частная	земли населенных пунктов	для размещения объектов подсобного хозяйства		металлопластик	0	0	0	0	1025	4100	4100
Иркутский	18.08.1.05001.0171	18.08.1.05001.0171	жилой дом	земельный	Иркутская область, Иркутский район, д. Усть-Ильда, ул. Радамыкина, 16	122	122		Частная	земли населенных пунктов		жилой дом	металлопластик	0	0	0	0	0	0	122
Иркутский	18.08.1.05001.0171	18.08.1.05001.0171	строительство	земельный	Иркутская область, Иркутский район, д. Усть-Ильда, ул. Радамыкина, 16	286,7	287		Частная	земли населенных пунктов		строительство	металлопластик	0	0	0	0	0	0	286,7
Иркутский	18.08.1.05001.0215	18.08.1.05001.0215	земельный участок	земельный	Иркутская Федерация, Иркутская область, Иркутский район, д. Усть-Ильда, ул. Радамыкина	70	70		Собственность публично-правовых образований	земли населенных пунктов	земельный участок для размещения объектов подсобного хозяйства		металлопластик	0	0	0	0	70	70	70

Работы	Подразделный номер	Кадровый номер	Тип (ИМД) объекта	Вид деятельности	Адрес	Площадь объекта, кв.м.	Площадь помещений, кв.м.	Длина в габаритном плане линейных объектов, м	Формы собственности	Категория земель	Регистрационный вид использования	Земельный код ОПС	Характеристики (площадь, категория, назначение)	Вид назначения	6000	4000	3000	2000	1000	6000
Прочие	18.08.1.05001.1216	18.08.1.05001.1216	земельный участок	участковый	Общее пользование Российская Федерация, Иркутская область, Иркутский район, д. Усть-Ирда, ул. Рададылина	125	125		Общественность (общественно-правовые образования)	Земли населенных пунктов	земельный участок территориальной общины			земельный	0	0	0	125	125	125
Прочие	18.08.1.05001.1217	18.08.1.05001.1217	земельный участок	участковый	Общее пользование Российская Федерация, Иркутская область, Иркутский район, д. Усть-Ирда, ул. Рададылина	228	228		Общественность (общественно-правовые образования)	Земли населенных пунктов	земельный участок территориальной общины			земельный	0	0	0	182	200	228
Прочие	18.08.1.05001.1218	18.08.1.05001.1218	земельный участок	участковый	Земельный участок Российская Федерация, Иркутская область, Иркутский район, д. Усть-Ирда, ул. Рададылина, 27	1270	1270		Частная	Земли населенных пунктов	для ведения личного подсобного хозяйства			земельный	0	0	0	182	1270	1270
Прочие	18.08.1.05001.1218	18.08.1.05001.1218	жилой дом		Земельный участок Российская Федерация, Иркутская область, Иркутский район, д. Усть-Ирда, ул. Рададылина, 27	109,6	110			Земли населенных пунктов		жилой дом		земельный	0	0	0	0	109,6	109,6
Прочие	18.08.1.05001.1265	18.08.1.05001.1265	земельный участок	участковый	Земельный участок Иркутская область, Иркутский район, д. Усть-Ирда, ул. Рададылина, 11	1000	1000		Частная	Земли населенных пунктов	для ведения личного подсобного хозяйства			земельный	0	0	0	34	800	1000
Прочие	18.08.1.05001.1264	18.08.1.05001.1264	земельный участок	участковый	Земельный участок Иркутская область, Иркутский район, д. Усть-Ирда, ул. Рададылина, дом 11	583	583		Частная	Земли населенных пунктов	поддомовладениями			земельный	0	0	0	0	303	583
Прочие	18.08.1.05001.220	18.08.1.05001.220	земельный участок	участковый	Земельный участок Иркутская область, Иркутский район, д. Усть-Ирда, ул. Рададылина, 12	2557	2557		Частная	Земли населенных пунктов	для ведения личного подсобного хозяйства			земельный	0	0	0	0	0	2557
Прочие	18.08.1.05001.220	18.08.1.05001.220	жилой дом		Земельный участок Иркутская область, Иркутский район, д. Усть-Ирда, ул. Рададылина, 12	81	81			Земли населенных пунктов		жилой дом		земельный	0	0	0	0	0	81
Прочие	18.08.1.05001.220	18.08.1.05001.220	строительство		Земельный участок Иркутская область, Иркутский район, д. Усть-Ирда, ул. Рададылина, 12	137	137			Земли населенных пунктов		строительство		земельный	0	0	0	0	0	137
Прочие	18.08.1.05001.2112	18.08.1.05001.2112	земельный участок	участковый	Земельный участок Иркутская область, Иркутский район, д. Усть-Ирда, ул. Рададылина, 14	1292	1292			Земли населенных пунктов	для ведения личного подсобного хозяйства			земельный	0	0	0	0	0	1292
Прочие	18.08.1.05001.2112	18.08.1.05001.2112	жилой дом		Земельный участок Иркутская область, Иркутский район, д. Усть-Ирда, ул. Рададылина, 14	82,4	83			Земли населенных пунктов		жилой дом		земельный	0	0	0	0	0	82,4
Прочие	18.08.1.05001.2112	18.08.1.05001.2112	строительство		Земельный участок Иркутская область, Иркутский район, д. Усть-Ирда, ул. Рададылина, 14	75	75			Земли населенных пунктов		строительство		земельный	0	0	0	0	0	75
Прочие	18.08.1.05001.1077	18.08.1.05001.1077	земельный участок	участковый	Земельный участок Иркутская область, Иркутский район, д. Усть-Ирда, ул. Рададылина, 12 "а"	1113	1113			Земли населенных пунктов	для ведения личного подсобного хозяйства			земельный	0	0	0	0	0	1113
Прочие	18.08.1.05001.1269	18.08.1.05001.1269	земельный участок	участковый	Земельный участок Иркутская область, Иркутский район, д. Усть-Ирда, ул. Рададылина, 8 "б"	1000	1000			Земли населенных пунктов	поддомовладениями			земельный	0	0	0	0	0	1000
Прочие	18.08.1.05001.1225	18.08.1.05001.1225	земельный участок	участковый	Земельный участок Иркутская область, Иркутский район, д. Усть-Ирда, ул. Рададылина, 8 "а"	1974	1974			Земли населенных пунктов	для ведения личного подсобного хозяйства			земельный	0	0	0	379	1890	1974
Прочие	18.08.1.05001.2775	18.08.1.05001.2775	земельный участок	участковый	Земельный участок Российская Федерация, Иркутская область, Иркутский район, д. Усть-Ирда, ул. Рададылина, 8 "в"	500	500		Частная	Земли населенных пунктов	для ведения личного подсобного хозяйства			земельный	0	0	0	0	275	500
Прочие	18.08.1.05001.2744	18.08.1.05001.2744	земельный участок	участковый	Земельный участок Российская Федерация, Иркутская область, Иркутский район, д. Усть-Ирда, ул. Рададылина, 8	1160	1160		Частная	Земли населенных пунктов	для ведения личного подсобного хозяйства			земельный	0	0	0	0	0	1160
Прочие	18.08.1.05001.2744	18.08.1.05001.2744	жилой дом		Земельный участок Российская Федерация, Иркутская область, Иркутский район, д. Усть-Ирда, ул. Рададылина, д. 8	199,6	140		Частная	Земли населенных пунктов		жилой дом 2, деревянный		земельный	0	0	0	0	0	199,6
Прочие	18.08.1.05001.1515	18.08.1.05001.1515	земельный участок	участковый	Земельный участок Иркутская область, Иркутский район, д. Усть-Ирда, ул. Рададылина, 2 "б"	1500	1500			Земли населенных пунктов	поддомовладениями			земельный	0	0	0	0	600	1500
Прочие	18.08.1.05001.1274	18.08.1.05001.1274	земельный участок	участковый	Земельный участок Иркутская область, Иркутский район, д. Усть-Ирда, ул. Рададылина, 4 "а"	1674	1674		Частная	Земли населенных пунктов	для ведения личного подсобного хозяйства			земельный	0	0	0	0	252	1674
Прочие	18.08.1.05001.1274	18.08.1.05001.1274	земельный участок	участковый	Земельный участок Иркутская область, Иркутский район, д. Усть-Ирда, ул. Рададылина, 4 "а"	1674	1674		Частная	Земли населенных пунктов	для ведения личного подсобного хозяйства			земельный	0	0	0	0	252	1674
Прочие	18.08.1.05001.1274	18.08.1.05001.1274	земельный участок	участковый	Земельный участок Иркутская область, Иркутский район, д. Усть-Ирда, ул. Рададылина, 4	2495	2495		Частная	Земли населенных пунктов	для ведения личного подсобного хозяйства			земельный	0	0	0	0	0	2495
Прочие	18.08.1.05001.1274	18.08.1.05001.1274	жилой дом		Земельный участок Иркутская область, Иркутский район, д. Усть-Ирда, ул. Рададылина, 4	150	150			Земли населенных пунктов		жилой дом		земельный	0	0	0	0	0	150
Прочие	18.08.1.05001.1274	18.08.1.05001.1274	строительство		Земельный участок Иркутская область, Иркутский район, д. Усть-Ирда, ул. Рададылина, 4	124,3	125			Земли населенных пунктов		строительство		земельный	0	0	0	0	0	124,3
Прочие	18.08.1.05001.1274	18.08.1.05001.1274	жилой дом		Земельный участок Иркутская область, Иркутский район, д. Усть-Ирда, ул. Рададылина, 4	139,24	139			Земли населенных пунктов		жилой дом		земельный	0	0	0	0	0	139,24
Прочие	18.08.1.05001.1274	18.08.1.05001.1274	строительство		Земельный участок Иркутская область, Иркутский район, д. Усть-Ирда, ул. Рададылина, 4	129,36	129			Земли населенных пунктов		строительство		земельный	0	0	0	0	0	129,36
Прочие	18.08.00000.9415	18.08.00000.9415	земельный участок	участковый	Под автомобильную дорогу Российская Федерация, Иркутская область, Иркутский район, д. Усть-Ирда, ул. Рададылина	9281	6485		Общественность (общественно-правовые образования)	Земли населенных пунктов	для автомобильной дороги, функциональное назначение, с/м инженерно-технического обеспечения			земельный	0	519	2075	2584	1242	6485







Работы	Административный район	Кадастровый номер земельного участка по результатам проведения кадастровых работ	Тип (код) участка	Вид разрешенного использования	Адрес	Площадь участка, кв.м.	Площадь застроенной территории, кв.м.	Длина в границах застроенной территории, м	Формы собственности	Категория земель	Разрешенный вид использования	Земельный код ОКС	Характеристики объектов недвижимости (категория, вид, назначение)	Вид назначения	6000	4000	8000	1000	1600	6000	
Прекращено	Иркутский	18.06.1.05001.285	жилой дом	-	Иркутская обл., р-н Иркутский, д. Усть-Ирда, ул. Мухомова, д. №14	90	90		-	земли населенных пунктов	-	жилой дом	жилищное	жилищное	0	0	0	0	0	0	90
Прекращено	Иркутский	18.06.1.05001.285	сооружения	-	Иркутская обл., р-н Иркутский, д. Усть-Ирда, ул. Мухомова, ул. №14	70	70		-	земли населенных пунктов	-	сооружения и	жилищное	жилищное	0	0	0	0	0	0	70
Прекращено	Иркутский	18.06.1.05001.31	земельный участок	участки	Иркутская обл., р-н Иркутский, д. Усть-Ирда, ул. Падиков, 7	2253	2253		-	земли населенных пунктов	Подготовка территории строительства (Иркутская область)	жилищное	жилищное	жилищное	0	0	1014	2253	2253	2253	2253
Прекращено	Иркутский	18.06.1.05001.3109	земельный участок	участки	Иркутская область, Иркутский район, д. Усть-Ирда, ул. Зверева, 8	2338	1238		частича	земли населенных пунктов	Подготовка территории строительства (Иркутская область)	жилищное	жилищное	жилищное	0	0	1151	1238	2338	1238	1238
Прекращено	Иркутский	18.06.1.05001.311	земельный участок	участки	Иркутская область, Иркутский район, д. Усть-Ирда, ул. Мухомова, 21	1201	1201		-	земли населенных пунктов	Подготовка территории строительства (Иркутская область)	жилищное	жилищное	жилищное	0	0	0	0	0	180	1201
Прекращено	Иркутский	18.06.1.05001.3116	жилой дом	участки	Иркутская область, р-н Иркутский, д. Усть-Ирда, ул. Мухомова, д. 21	52,8	51		-	земли населенных пунктов	-	жилой дом	1, складовые	жилищное	0	0	0	0	0	0	52,8
Прекращено	Иркутский	18.06.1.05001.311	сооружения	-	Иркутская область, р-н Иркутский, д. Усть-Ирда, ул. Мухомова, д. 21	38,25	38		-	земли населенных пунктов	-	сооружения и	жилищное	жилищное	0	0	0	0	0	0	38,25
Прекращено	Иркутский	18.06.1.05001.3109	земельный участок	участки	Иркутская область, Иркутский район, д. Усть-Ирда, ул. Мухомова, 21	2147	2147		частича	земли населенных пунктов	для ведения личного подсобного хозяйства	жилищное	жилищное	жилищное	0	0	0	81	531	2147	2147
Прекращено	Иркутский	18.06.1.05001.3109	жилой дом	-	Иркутская область, Иркутский район, д. Усть-Ирда, ул. Мухомова, 21	60	60		-	земли населенных пунктов	-	жилой дом	жилищное	жилищное	0	0	0	0	0	0	60
Прекращено	Иркутский	18.06.1.05001.3109	сооружения	-	Иркутская область, Иркутский район, д. Усть-Ирда, ул. Мухомова, 21	78,25	78		-	земли населенных пунктов	-	сооружения и	жилищное	жилищное	0	0	0	0	0	0	78,25
Прекращено	Иркутский	18.06.1.05001.3109	земельный участок	участки	Иркутская область, Иркутский район, д. Усть-Ирда, ул. Мухомова, 25	3497	3497		частича	земли населенных пунктов	для ведения личного подсобного хозяйства	жилищное	жилищное	жилищное	0	0	0	241	1224	3497	3497
Прекращено	Иркутский	18.06.1.05001.3106	жилой дом	-	Иркутская область, Иркутский район, д. Усть-Ирда, ул. Мухомова, 25	86,25	86		-	земли населенных пунктов	-	жилой дом	жилищное	жилищное	0	0	0	0	0	0	86,25
Прекращено	Иркутский	18.06.1.05001.3106	сооружения	-	Иркутская область, Иркутский район, д. Усть-Ирда, ул. Мухомова, 25	338	338		-	земли населенных пунктов	-	сооружения и	жилищное	жилищное	0	0	0	0	0	0	338
Прекращено	Иркутский	18.06.1.05001.3109	сооружения	-	Иркутская область, Иркутский район, д. Усть-Ирда, ул. Мухомова, 25	87,1	87		-	земли населенных пунктов	-	сооружения и	жилищное	жилищное	0	0	0	87,1	87,1	87,1	87,1
Прекращено	Иркутский	18.06.000000.7100	земельный участок	участки	Российская Федерация, Иркутская область, Иркутский район, д. Усть-Ирда, ул. Мухомова, 27	1655	1655		частича	земли населенных пунктов	для ведения личного подсобного хозяйства	жилищное	жилищное	жилищное	0	0	0	0	321	1655	1655
Прекращено	Иркутский	18.06.000000.8743	жилой дом	участки	Российская Федерация, Иркутская область, Иркутский район, д. Усть-Ирда, ул. Мухомова, д. 27	32,5	31		частича	земли населенных пунктов	-	жилой дом	1, дачные	жилищное	0	0	0	0	0	0	32,5
Прекращено	Иркутский	18.06.000000.7100	сооружения	-	Российская Федерация, Иркутская область, Иркутский район, д. Усть-Ирда, ул. Мухомова, д. 27	38,5	39		-	земли населенных пунктов	-	сооружения и	жилищное	жилищное	0	0	0	0	0	0	38,5
Прекращено	Иркутский	18.06.1.05001.1150	земельный участок	участки	Иркутская область, Иркутский район, д. Усть-Ирда, ул. Мухомова, 29	2373	2373		частича	земли населенных пунктов	для ведения личного подсобного хозяйства	жилищное	жилищное	жилищное	0	0	0	0	559	2373	2373
Прекращено	Иркутский	18.06.1.05001.1150	сооружения	-	Иркутская область, Иркутский район, д. Усть-Ирда, ул. Мухомова, 29	78	78		-	земли населенных пунктов	-	сооружения и	жилищное	жилищное	0	0	0	0	0	0	78
Прекращено	Иркутский	18.06.1.05001.809	земельный участок	участки	Иркутская область, Иркутский район, д. Усть-Ирда, ул. Мухомова, 31	1678	755		частича	земли населенных пунктов	индивидуальный жилищный дом с приусадебным земельным участком	жилищное	жилищное	жилищное	0	0	0	0	0	0	755
Прекращено	Иркутский	18.06.1.05001.816	земельный участок	участки	Иркутская обл., р. Иркутский, д. Усть-Ирда, ул. Мухомова, 33	1400	1120		частича	земли населенных пунктов	индивидуальный жилищный дом с приусадебным земельным участком	жилищное	жилищное	жилищное	0	0	0	270	770	1120	1120
Прекращено	Иркутский	18.06.1.05001.816	жилой дом	-	Иркутская обл., р. Иркутский, д. Усть-Ирда, ул. Мухомова, 33	104,5	105		-	земли населенных пунктов	-	жилой дом	жилищное	жилищное	0	0	0	0	0	0	104,5
Прекращено	Иркутский	18.06.1.05001.1073	земельный участок	участки	Иркутская область, Иркутский район, д. Усть-Ирда, ул. Мухомова, 35	1693	1644		-	земли населенных пунктов	для ведения личного подсобного хозяйства	жилищное	жилищное	жилищное	0	0	0	0	930	1644	1644
Прекращено	Иркутский	18.06.1.05001.1073	жилой дом	-	Иркутская область, Иркутский район, д. Усть-Ирда, ул. Мухомова, 35	108,5	109		-	земли населенных пунктов	-	жилой дом	жилищное	жилищное	0	0	0	0	0	0	108,5
Прекращено	Иркутский	18.06.1.05001.397	земельный участок	участки	Иркутская область, Иркутский район, д. Усть-Ирда, ул. Мухомова, 37	2138	847		-	земли населенных пунктов	для ведения личного подсобного хозяйства	жилищное	жилищное	жилищное	0	0	0	0	0	0	847
Прекращено	Иркутский	18.06.1.05001.1074	земельный участок	участки	Иркутская обл., Иркутский район, д. Усть-Ирда, ул. Мухомова, 39	1490	1199		частича	земли населенных пунктов	для ведения личного подсобного хозяйства	жилищное	жилищное	жилищное	0	0	0	0	180	1199	1199
Прекращено	Иркутский	18.06.1.05001.1074	жилой дом	-	Иркутская обл., Иркутский район, д. Усть-Ирда, ул. Мухомова, 39	125	125		-	земли населенных пунктов	-	жилой дом	жилищное	жилищное	0	0	0	0	0	0	125

Работы	Подразделный номер	Кадровый номер	Тип (код) участка	Вид деятельности	Адрес	Площадь участка, кв. м.	Площадь застройки, кв. м.	Длина в зоне застройки (без учета выноса), м	Форма собственности	Категория земель	Разрешенный вид использования	Земельный налог, руб.	Характеристики объектов недвижимости	Вид застройки	6000	4000	3000	2000	1000	0000		
Прочный	18.08.110001.2151	18.08.110001.2151	земельный участок	земельный	Архиповская область, Протувский район, д. Усть-Бабай, ул. Мухомова, д. 43	2302	856		Частная	Земли населенных пунктов	Под эксплуатацию жилого дома			земельный	0	0	0	0	564	856		
Прочный	18.08.110001.2156	18.08.110001.2151	жилой дом	земельный	Российская Федерация, Архиповская область, р.н. Протувский, д. Усть-Бабай, ул. Мухомова, д. 43	81,3	81			Земли населенных пунктов			жилой дом 1_арендованный	земельный	0	0	0	0	0	0	81,3	
Прочный	18.08.110001.2151	18.08.110001.2151	сооружение	земельный	Российская Федерация, Архиповская область, р.н. Протувский, д. Усть-Бабай, ул. Мухомова, д. 43	77	77			Земли населенных пунктов			сооружение	земельный	0	0	0	0	0	0	77	
Прочный	18.08.110001.3056	18.08.110001.3056	земельный участок	земельный	Архиповская область, Протувский район, д. Усть-Бабай	1910	33		Частная	Земли населенных пунктов	Для ведения личного подсобного хозяйства			земельный	0	0	0	0	0	0	33	
Прочный	18.08.110001.9013	18.08.110001.9013	земельный участок	земельный	Архиповская область, Протувский район, д. Усть-Бабай, ул. Мухомова, д. 41 "9"	612	612		Частная	Земли населенных пунктов	Подсобное хозяйство			земельный	0	0	0	0	31	612	612	
Прочный	18.08.000000.3040	18.08.000000.3040	земельный участок	лес	Архиповская область, Протувский район, Архиповское лесничество, Гусаровское участковое лесничество, Тополевый участок №1 (СДП "Земельный")	10418960	48179		Субъектность субъектов организационной структуры	Земли лесного фонда					земельный	37432	39402	41470	43059	45951	48179	
Прочный	18.08.000000.3057	18.08.000000.3057	земельный участок	лес	Архиповская область, Протувский район, Архиповское лесничество, Гусаровское участковое лесничество, Тополевый участок №1 (СДП "Земельный")	9522383	12278		Субъектность субъектов организационной структуры	Земли лесного фонда					земельный	7840	8712	9580	10755	11950	13278	
Прочный	18.08.111802.4087	18.08.111802.4087	земельный участок	земельный	Архиповская область, Протувский район, ИСЭП "50 лет Октября", Аэроп. нагр. Нагр. нагр. "Аэроп. нагр. нагр. нагр."	151440	57933		Частная	Земли населенных пунктов	Для использования в целях производства			земельный	25120	29544	32843	36830	40534	45703	57933	
Прочный	18.08.000000.7118	18.08.000000.7118	земельный участок	земельный	Архиповская область, Протувский район, д. Усть-Бабай, ул. Мухомова, д. 43	84200	42179		Частная	Земли населенных пунктов	для СНТ производства			земельный	31417	35071	38811	42641	46572	45179	42179	
Прочный	18.08.111802.4017	18.08.111802.4017	земельный участок	земельный	Архиповская область, Протувский район, д. Усть-Бабай, ул. Мухомова, д. 43	156600	112115		Частная	Земли населенных пунктов	для использования в целях производства			земельный	96394	102099	107473	113129	119083	124815	132115	
Прочный	18.08.111802.4012	18.08.111802.4012	земельный участок	земельный	Архиповская область, Протувский район, ИСЭП "50 лет Октября"	18100	18100		Частная	Земли населенных пунктов	для использования в целях производства			земельный	44900	45126	45352	45578	45804	46030	46256	
Прочный	18.08.000202.115	18.08.000202.115	земельный участок	земельный	Архиповская область, Протувский район, д. Усть-Бабай, ул. Набережная, 30	1781	89			Земли населенных пунктов	для ведения личного подсобного хозяйства (подсобный животноводческий участок)			земельный	0	0	0	0	0	0	89	
Прочный	18.08.000202.115	18.08.000202.115	сооружение	земельный	Архиповская область, Протувский район, д. Усть-Бабай, ул. Набережная, 30	46,3	47			Земли населенных пунктов			сооружение	земельный	0	0	0	0	0	0	46,3	
Прочный	18.08.000202.114	18.08.000202.114	земельный участок	земельный	Архиповская область, Протувский район, д. Усть-Бабай, ул. Набережная, 13	10031	8700		Частная	Земли населенных пунктов	для ведения подсобного хозяйства			земельный	1811	4788	5121	5454	5787	6120	8700	
Прочный	18.08.000202.114	18.08.000202.114	сооружение	земельный	Архиповская область, Протувский район, д. Усть-Бабай, ул. Набережная, 13	450	450			Земли населенных пунктов			сооружение	земельный	450	450	450	450	450	450	450	
Прочный	18.08.000202.112	18.08.000202.112	земельный участок	земельный	Архиповская область, Протувский район, д. Усть-Бабай, ул. Набережная, 15-а	2844	2702			Земли населенных пунктов	для ведения подсобного хозяйства			земельный	870	1167	1455	1824	2020	2702	2702	
Прочный	18.08.000202.112	18.08.000202.112	сооружение	земельный	Архиповская область, Протувский район, д. Усть-Бабай, ул. Набережная, 15-а	46,3	47			Земли населенных пунктов			сооружение	земельный	46,3	46,3	46,3	46,3	46,3	46,3	46,3	
Прочный	18.08.000201.201	18.08.000201.201	земельный участок	земельный	Архиповская область, Протувский район, д. Усть-Бабай, ул. Липовый, 10	1551	188			Земли населенных пунктов	для эксплуатации жилого дома			земельный	0	0	0	0	0	0	188	
Прочный	18.08.000201.111	18.08.000201.111	земельный участок	земельный	Архиповская область, Протувский район, д. Усть-Бабай, пер. Пашковский, 11	50	50			Земли населенных пунктов			жилой дом	земельный	0	0	0	0	0	0	0	50
Прочный	18.08.000201.111	18.08.000201.111	земельный участок	земельный	Архиповская область, Протувский район, д. Усть-Бабай, пер. Пашковский, 11	1600	1600			Земли населенных пунктов	для ведения сельскохозяйственного хозяйства			земельный	0	0	280	1120	1520	1600	1600	
Прочный	18.08.000201.111	18.08.000201.111	жилой дом	земельный	Архиповская область, Протувский район, д. Усть-Бабай, пер. Пашковский, 11	90	90			Земли населенных пунктов			жилой дом	земельный	0	0	0	0	0	0	90	
Прочный	18.08.000201.111	18.08.000201.111	жилой дом	земельный	Архиповская область, Протувский район, д. Усть-Бабай, пер. Пашковский, 11	51	51			Земли населенных пунктов			жилой дом	земельный	0	0	0	0	0	0	51	
Прочный	18.08.000201.217	18.08.000201.217	земельный участок	земельный	Архиповская область, Протувский район, д. Усть-Бабай, пер. Пашковский, 7	1912	1912		Частная	Земли населенных пунктов	индивидуальный жилой дом с приусадебным земельным участком			земельный	370	1874	1912	1912	1912	1912	1912	
Прочный	18.08.000201.217	18.08.000201.217	жилой дом	земельный	Архиповская область, Протувский район, д. Усть-Бабай, пер. Пашковский, 7	90,25	90			Земли населенных пунктов			жилой дом	земельный	90,25	90,25	90,25	90,25	90,25	90,25	90,25	
Прочный	18.08.000201.301	18.08.000201.301	земельный участок	земельный	Архиповская область, Протувский район, д. Усть-Бабай, пер. Пашковский, 10	587	587		Частная	Земли населенных пунктов	Ведение личного подсобного хозяйства			земельный	264	587	587	587	587	587	587	

Работы	Административный район	Кадастровый номер земельного участка по кадастровому плану	Тип (код) участка	Вид разрешенного использования	Адрес	Площадь участка, кв. м.	Площадь застройки, кв. м.	Длина в границах земельного участка, м	Формы собственности	Категория земель	Разрешенный вид использования	Помещение или объект	Характеристики объектов недвижимости (категория, вид, назначение)	Вид назначения земель	6000	4000	3000	2000	1000	6000	
Прямую		18.08.000201.301	жилой дом	-	Архиповская область, Архиповский район, п. Усть-Бабай, пер. Пискаревский, 34	48,0	48	-	-	земли населенных пунктов	-	жилой дом	земельный участок	земельный	48,0	48,0	48,0	48,0	48,0	48,0	
Прямую		18.08.000201.300	земельный участок	участки	Архиповская область, Архиповский район, п. Усть-Бабай, пер. Пискаревский, 30	570	570	-	частная	земли населенных пунктов	для размещения объектов складского назначения	-	земельный участок	земельный	461	570	570	570	570	570	
Прямую			сооружения	-	-	114	114	-	-	земли населенных пунктов	-	сооружения и	земельный участок	114	114	114	114	114	114	114	
Прямую		18.08.000201.148	земельный участок	участки	Архиповская область, Архиповский район, п. Усть-Бабай, пер. Пискаревский, 24-б	2000	2000	-	частная	земли населенных пунктов	для размещения объектов складского назначения	-	земельный участок	земельный	2000	2000	2000	2000	2000	2000	
Прямую		18.08.000201.145	жилой дом	участки	Архиповская область, Архиповский район, п. Усть-Бабай, Пискаревский пер., д. 2, а	45,0	45	-	частная	земли населенных пунктов	-	жилой дом	земельный участок	земельный	45,0	45,0	45,0	45,0	45,0	45,0	45,0
Прямую		18.08.000201.422	земельный участок	участки	Архиповская область, Архиповский район, п. Усть-Бабай, пер. Пискаревский, ул. Агарицкая, 2, а	1000	1000	-	частная	земли населенных пунктов	для размещения объектов складского назначения	-	земельный участок	земельный	1000	1000	1000	1000	1000	1000	1000
Прямую		18.08.000201.418	жилой дом	участки	Архиповская область, Архиповский район, п. Усть-Бабай, ул. Агарицкая, д. 2, а	46,1	46	-	частная	земли населенных пунктов	-	жилой дом	земельный участок	земельный	46,1	46,1	46,1	46,1	46,1	46,1	46,1
Прямую		18.08.000201.421	земельный участок	участки	Архиповская область, Архиповский район, п. Усть-Бабай, ул. Агарицкая, 2, б	1000	1000	-	частная	земли населенных пунктов	для размещения объектов складского назначения	-	земельный участок	земельный	1000	1000	1000	1000	1000	1000	1000
Прямую			жилой дом	-	Архиповская область, Архиповский район, п. Усть-Бабай, ул. Агарицкая, 2, б	180	180	-	-	земли населенных пунктов	-	жилой дом	земельный участок	земельный	180	180	180	180	180	180	180
Прямую		18.08.000201.280	земельный участок	участки	Архиповская область, Архиповский район, п. Усть-Бабай, пер. Пискаревский, 2	1003	1003	-	частная	земли населенных пунктов	для размещения объектов складского назначения	-	земельный участок	земельный	1003	1003	1003	1003	1003	1003	1003
Прямую		18.08.000201.280	жилой дом	-	Архиповская область, Архиповский район, п. Усть-Бабай, пер. Пискаревский, 2	44,05	44	-	-	земли населенных пунктов	-	жилой дом	земельный участок	земельный	44,05	44,05	44,05	44,05	44,05	44,05	44,05
Прямую		18.08.000201.206	земельный участок	участки	Архиповская область, Архиповский район, п. Усть-Бабай, ул. Агарицкая, 4	540	540	-	частная	земли населенных пунктов	для размещения объектов складского назначения	-	земельный участок	земельный	540	540	540	540	540	540	540
Прямую		18.08.000201.143	земельный участок	участки	Архиповская область, Архиповский район, п. Усть-Бабай, ул. Агарицкая, 3б	687	687	-	частная	земли населенных пунктов	для размещения объектов складского назначения	-	земельный участок	земельный	687	687	687	687	687	687	687
Прямую		18.08.000201.280	жилой дом	участки	Архиповская область, р.п. Архиповский, п. Усть-Бабай, ул. Агарицкая, д. 6	21,1	21	-	частная	земли населенных пунктов	-	жилой дом	земельный участок	земельный	21,1	21,1	21,1	21,1	21,1	21,1	21,1
Прямую		18.08.000201.142	сооружения	-	Архиповская область, р.п. Архиповский, п. Усть-Бабай, ул. Агарицкая, д. 6	80,2	80	-	-	земли населенных пунктов	-	сооружения и	земельный участок	земельный	80,2	80,2	80,2	80,2	80,2	80,2	80,2
Прямую		18.08.000201.282	земельный участок	участки	Архиповская область, Архиповский район, п. Усть-Бабай, пер. Пискаревский, 23-а	484	484	-	-	земли населенных пунктов	для размещения объектов складского назначения	-	земельный участок	земельный	484	484	484	484	484	484	484
Прямую			сооружения	-	-	88,06	88	-	-	земли населенных пунктов	-	сооружения и	земельный участок	88,06	88,06	88,06	88,06	88,06	88,06	88,06	88,06
Прямую		18.08.000201.112	земельный участок	участки	Архиповская область, Архиповский район, п. Усть-Бабай, пер. Пискаревский, 10	1539	1539	-	-	земли населенных пунктов	для размещения объектов складского назначения	-	земельный участок	земельный	1539	1539	1539	1539	1539	1539	1539
Прямую		18.08.000201.112	жилой дом	-	Архиповская область, Архиповский район, п. Усть-Бабай, пер. Пискаревский, 10	59,5	60	-	-	земли населенных пунктов	-	жилой дом	земельный участок	земельный	59,5	59,5	59,5	59,5	59,5	59,5	59,5
Прямую		18.08.000201.112	сооружения	-	Архиповская область, Архиповский район, п. Усть-Бабай, пер. Пискаревский, 10	110	110	-	-	земли населенных пунктов	-	сооружения и	земельный участок	земельный	110	110	110	110	110	110	110
Прямую		18.08.000201.27	земельный участок	участки	Архиповская область, Архиповский район, п. Усть-Бабай, ул. Агарицкая, 8	1802	1802	-	частная	земли населенных пунктов	для размещения объектов складского назначения	-	земельный участок	земельный	0	0	0	0	0	1802	1802
Прямую		18.08.000201.417	жилой дом	участки	Архиповская область, Архиповский район, п. Усть-Бабай, ул. Агарицкая, 8	35,2	35	-	частная	земли населенных пунктов	-	жилой дом	земельный участок	земельный	0	0	0	0	0	35,2	35,2
Прямую		18.08.000201.14	земельный участок	участки	Архиповская область, Архиповский район, п. Усть-Бабай, ул. Агарицкая, 11	1569	1569	-	частная	земли населенных пунктов	для размещения объектов складского назначения	-	земельный участок	земельный	0	390	887	1134	1569	1569	1569
Прямую		18.08.000201.285	жилой дом	участки	Архиповская область, р.п. Архиповский, п. Усть-Бабай, ул. Агарицкая, д. 11	40,5	41	-	частная	земли населенных пунктов	-	жилой дом	земельный участок	земельный	0	0	40,5	40,5	40,5	40,5	40,5
Прямую		18.08.000201.14	сооружения	-	Архиповская область, р.п. Архиповский, п. Усть-Бабай, ул. Агарицкая, д. 11	31,6	31	-	-	земли населенных пунктов	-	сооружения и	земельный участок	земельный	0	31,6	31,6	31,6	31,6	31,6	31,6
Прямую			жилой дом	-	Архиповская область, р.п. Архиповский, п. Усть-Бабай, ул. Агарицкая, 9	49,2	49	-	-	земли населенных пунктов	-	жилой дом	земельный участок	земельный	49,2	49,2	49,2	49,2	49,2	49,2	49,2
Прямую		18.08.000201.208	земельный участок	участки	р.п. Архиповский, п. Усть-Бабай ул. Агарицкая 7	2089	2089	-	частная	земли населенных пунктов	для размещения объектов складского назначения	-	земельный участок	земельный	2089	2089	2089	2089	2089	2089	2089
Прямую		18.08.000201.208	жилой дом	-	р.п. Архиповский, п. Усть-Бабай ул. Агарицкая 7	40,2	40	-	-	земли населенных пунктов	-	жилой дом	земельный участок	земельный	40,2	40,2	40,2	40,2	40,2	40,2	40,2

Район	Подарственный номер	Каждому номеру присваивается номер кадастрового участка	Тип (код) участка	Вид назначения	Адрес	Площадь участка, кв. м.	Площадь земельного участка, кв. м.	Длина в виде отрезков (длина в виде отрезков) м.	Формы собственности	Категория земель	Предельный вид использования	Назначение по ОПС	Характеристики (площадь, категория, назначение)	Вид назначения	6000	4000	8000	1000	10000	1000	
Иркутский	18.06.060201.158	18.06.060201.158	земельный участок	земельный	Иркутская область, Иркутский район, п. Усть-Байгал, ул. Аларская, 5	1390	1390		частная	земли населенных пунктов	для эксплуатации жилого дома		земельный	1390	1390	1390	1390	1390	1390	1390	
Иркутский	18.06.060201.158	18.06.060201.158	иной дом		Иркутская область, Иркутский район, п. Усть-Байгал, ул. Аларская, 5	58,3	58			земли населенных пунктов		иной дом	земельный	58,3	58,3	58,3	58,3	58,3	58,3	58,3	
Иркутский	18.06.060201.158	18.06.060201.158	иной дом		Иркутская область, Иркутский район, п. Усть-Байгал, ул. Аларская, 5	95	95			земли населенных пунктов		иной дом	земельный	95	95	95	95	95	95	95	95
Иркутский	18.06.060201.202	18.06.060201.202	земельный участок	земельный	Российская Федерация, Иркутская область, Иркутский район, п. Усть-Байгал, ул. Аларская, 5	2088	2088		частная	земли населенных пунктов	для ведения личного подсобного хозяйства		земельный	2088	2088	2088	2088	2088	2088	2088	2088
Иркутский	18.06.060201.202	18.06.060201.202	иной дом	земельный	Иркутская область, Иркутский район, п. Усть-Байгал, ул. Аларская, д. 5	34,5	35		частная	земли населенных пунктов		иной дом	1, дачный	земельный	34,5	34,5	34,5	34,5	34,5	34,5	34,5
Иркутский	18.06.060201.202	18.06.060201.202	строительство		Иркутская область, Иркутский район, п. Усть-Байгал, ул. Аларская, д. 5	103,84	104			земли населенных пунктов		строительство	земельный	103,84	103,84	103,84	103,84	103,84	103,84	103,84	103,84
Иркутский	18.06.060201.212	18.06.060201.212	земельный участок	земельный	Иркутская область, Иркутский район, п. Усть-Байгал, пер. Кузнецкий, 30/1	2790	2790			земли населенных пунктов	для ведения личного подсобного хозяйства		земельный	0	586	1172	1614	2232	2790	2790	2790
Иркутский	18.06.060201.218	18.06.060201.218	иной дом	земельный	Иркутская область, р.п. Иркутский, п. Усть-Байгал, пер. Кузнецкий, д. 1	47,1	47			земли населенных пунктов		иной дом	1, дачный	земельный	0	0	0	0	47,1	47,1	47,1
Иркутский	18.06.060201.217	18.06.060201.217	строительство		Иркутская область, р.п. Иркутский, п. Усть-Байгал, пер. Кузнецкий, д. 1	438,10	438			земли населенных пунктов		строительство	земельный	0	0	0	0	154	438,10	438,10	438,10
Иркутский	18.06.060201.215	18.06.060201.215	строительство		Иркутская область, Иркутский район, п. Усть-Байгал, пер. Кузнецкий, 6	149,20	149			земли населенных пунктов		строительство	земельный	0	0	0	0	0	149,20	149,20	149,20
Иркутский	18.06.060201.155	18.06.060201.155	земельный участок	земельный	Иркутская область, Иркутский район, п. Усть-Байгал, пер. Кузнецкий, 6	1798	1798		частная	земли населенных пунктов	для ведения личного подсобного хозяйства		земельный	727	1039	1223	1539	1798	1798	1798	1798
Иркутский	18.06.060201.155	18.06.060201.155	иной дом		Иркутская область, Иркутский район, п. Усть-Байгал, пер. Кузнецкий, 6	141,3	141			земли населенных пунктов		иной дом	земельный	0	0	0	141,3	141,3	141,3	141,3	141,3
Иркутский	18.06.060201.205	18.06.060201.205	земельный участок	земельный	Иркутская область, Иркутский район, п. Усть-Байгал, пер. Кузнецкий, 5	2232	2232		частная	земли населенных пунктов	для эксплуатации жилого дома		земельный	876	1251	1472	1732	2160	2232	2232	2232
Иркутский	18.06.060201.205	18.06.060201.205	иной дом		Иркутская область, Иркутский район, п. Усть-Байгал, пер. Кузнецкий, 5	58,5	59			земли населенных пунктов		иной дом	земельный	0	0	0	58,5	58,5	58,5	58,5	58,5
Иркутский	18.06.060201.416	18.06.060201.416	земельный участок	земельный	Российская Федерация, Иркутская область, Иркутский район, п. Усть-Байгал, пер. Кузнецкий, 5А	1660	1660		частная	земли населенных пунктов	для индивидуального жилищного строительства		земельный	0	0	169	542	780	1000	1660	1660
Иркутский	18.06.060201.206	18.06.060201.206	земельный участок	земельный	Иркутская область, Иркутский район, п. Усть-Байгал, пер. Кузнецкий, 4	2700	189		частная	земли населенных пунктов	для ведения личного подсобного хозяйства		земельный	0	0	0	0	0	0	189	2700
Иркутский	18.06.060201.206	18.06.060201.206	земельный участок	земельный	Иркутская область, Иркутский район, п. Усть-Байгал, пер. Кузнецкий, 4	1188921	299500		общественность публично-правовая организация	земли населенных пунктов	для ведения лесного хозяйства		земельный	12179	62895	125761	174701	236601	299500	299500	299500
Иркутский	18.10.000049.1156	18.10.000049.1156	земельный участок	земельный	Иркутская область	1549000	862200		муниципальная собственность	земли населенных пунктов			земельный	0	48887	125912	157330	689700	862200	862200	
Иркутский	18.06.111802.0058	18.06.111802.0058	земельный участок	земельный	Иркутская область, Иркутский район	8330293	783000		частная	земли населенных пунктов для населения	для сельскохозяйственного производства		земельный	388044	431160	479087	512397	501443	739301	8330293	783000
Иркутский	18.06.111802.0059	18.06.111802.0059	земельный участок	земельный	Иркутская область, Иркутский район	3029707	2039707		частная	земли населенных пунктов для населения	для сельскохозяйственного производства		земельный	2145068	2887491	3179321	3039707	3039707	3039707	3039707	3039707
Иркутский	18.06.111802.2170	18.06.111802.2170	земельный участок	земельный	Иркутская область, Иркутский район	84612	84612			земли населенных пунктов для населения	для ведения для добычи полезных ископаемых (разведкой запасов)		земельный	84612	84612	84612	84612	84612	84612	84612	84612
Иркутский	18.06.111802.5187	18.06.111802.5187	земельный участок	земельный	Российская Федерация, Иркутская область, Иркутский район, КСОП "Юг лет Октября"	78300	78300		частная	земли населенных пунктов для населения	для сельскохозяйственного производства		земельный	78300	78300	78300	78300	78300	78300	78300	78300
Иркутский	18.06.111802.4072	18.06.111802.4072	земельный участок	земельный	Иркутская область, Иркутский район, ул.Сухомлинского, д.Березовый	100000	100000			земли населенных пунктов для населения	для сельскохозяйственного (удача (заказ, дачное хозяйство))		земельный	76930	85500	95000	100000	100000	100000	100000	100000
Иркутский	18.06.111802.5307	18.06.111802.5307	земельный участок	земельный	Российская Федерация, Иркутская область, Иркутский район, КСОП "Юг лет Октября"	78300	78300		частная	земли населенных пунктов для населения	для сельскохозяйственного производства		земельный	60232	60047	74385	78300	78300	78300	78300	78300
Иркутский	18.06.111802.5408	18.06.111802.5408	земельный участок	земельный	Российская Федерация, Иркутская область, Иркутский район, д. Шереметьево, 16 кв от города Иркутск, КСОП "Юг лет Октября"	78300	78300		частная	земли населенных пунктов для населения	для сельскохозяйственного производства		земельный	71233	78300	78300	78300	78300	78300	78300	78300
Иркутский	18.06.111802.5410	18.06.111802.5410	земельный участок	земельный	Иркутская область, Иркутский район, д. Шереметьево, 16 кв от города Иркутск, КСОП "Юг лет Октября"	78300	78300		частная	земли населенных пунктов для населения	для сельскохозяйственного производства		земельный	78300	78300	78300	78300	78300	78300	78300	78300
Иркутский	18.06.111802.5407	18.06.111802.5407	земельный участок	земельный	Российская Федерация, Иркутская область, Иркутский район, 16 кв от города Иркутск, КСОП "Юг лет Октября"	78300	78300		частная	земли населенных пунктов для населения	для сельскохозяйственного производства		земельный	78300	78300	78300	78300	78300	78300	78300	78300



Район	Подрайонный номер Фискал	Кадастровый номер земельного участка по кадастровому району	Тип (ИМЗ) Облигации	Вид облигации	Адрес	Площадь участка, кв. м.	Площадь земельного участка, кв. м.	Длина в зоне залогового права земельный участок, м	Формы собственности	Категория земель	Разрешенный вид использования	Назначение зем. участка	Характеристики (СФ, категория, категория, категория)	Вид залогового имущества	6000	4000	3000	2000	1000	0000			
Иркутский	18.06.111802.5414	18.06.111802.5414	земельный участок	земельный	Иркутская Федерация, Иркутская область, Иркутский район, 35 квартал города Иркутск, КСХЗ "50 лет Октября"	78300	78300		частная	земли сельскохозяйственного назначения	для сельскохозяйственного производства		земельный	78300	78300	78300	78300	78300	78300	78300			
Иркутский	18.06.111802.5402	18.06.111802.5402	земельный участок	земельный	Иркутская Федерация, Иркутская область, Иркутский район, 35 квартал города Иркутск, КСХЗ "50 лет Октября"	78300	78300		частная	земли сельскохозяйственного назначения	для сельскохозяйственного производства		земельный	78300	78300	78300	78300	78300	78300	78300			
Иркутский	18.06.111802.5400	18.06.111802.5400	земельный участок	земельный	Иркутская Федерация, Иркутская область, Иркутский район, 35 квартал города Иркутск, КСХЗ "50 лет Октября"	78300	78300		частная	земли сельскохозяйственного назначения	для сельскохозяйственного производства		земельный	78300	78300	78300	78300	78300	78300	78300	78300		
Иркутский	18.06.111802.5390	18.06.111802.5390	земельный участок	земельный	Иркутская Федерация, Иркутская область, Иркутский район, 35 квартал города Иркутск, КСХЗ "50 лет Октября"	78300	78300		частная	земли сельскохозяйственного назначения	для сельскохозяйственного производства		земельный	78300	78300	78300	78300	78300	78300	78300	78300		
Иркутский	18.06.111802.5384	18.06.111802.5384	земельный участок	земельный	Иркутская Федерация, Иркутская область, Иркутский район, 35 квартал города Иркутск, КСХЗ "50 лет Октября"	78300	78300		частная	земли сельскохозяйственного назначения	для сельскохозяйственного производства		земельный	78300	78300	78300	78300	78300	78300	78300	78300		
Иркутский	18.06.111802.5303	18.06.111802.5303	земельный участок	земельный	Иркутская область, Иркутский район, КСХЗ "50 лет Октября"	78300	78300		частная	земли сельскохозяйственного назначения	для сельскохозяйственного производства		земельный	78300	78300	78300	78300	78300	78300	78300	78300		
Иркутский	18.06.111802.5300	18.06.111802.5300	земельный участок	земельный	Иркутская область, Иркутский район, КСХЗ "50 лет Октября"	78300	78300		частная	земли сельскохозяйственного назначения	для сельскохозяйственного производства		земельный	78300	78300	78300	78300	78300	78300	78300	78300		
Иркутский	18.06.111802.5301	18.06.111802.5301	земельный участок	земельный	Иркутская область, Иркутский район, КСХЗ "50 лет Октября"	78300	78300		частная	земли сельскохозяйственного назначения	для сельскохозяйственного производства		земельный	78300	78300	78300	78300	78300	78300	78300	78300		
Иркутский	18.06.111802.5299	18.06.111802.5299	земельный участок	земельный	Иркутская область, Иркутский район, КСХЗ "50 лет Октября"	78300	78300		частная	земли сельскохозяйственного назначения	для сельскохозяйственного производства		земельный	78300	78300	78300	78300	78300	78300	78300	78300	78300	
Иркутский	18.06.111802.5263	18.06.111802.5263	земельный участок	земельный	Иркутская область, Иркутский район, в границах ИМЗ	78300	78300		частная	земли сельскохозяйственного назначения	для сельскохозяйственного производства		земельный	78300	78300	78300	78300	78300	78300	78300	78300	78300	
Иркутский	18.06.111802.4945	18.06.111802.4945	земельный участок	земельный	Иркутская область, Иркутский район	18950	18950		частная	земли сельскохозяйственного назначения	для сельскохозяйственного производства		земельный	18950	18950	18950	18950	18950	18950	18950	18950		
Иркутский	18.06.111802.3206	18.06.111802.3206	земельный участок	земельный	Иркутская область, Иркутский район	22200	22200		частная	земли сельскохозяйственного назначения	для сельскохозяйственного производства		земельный	22200	22200	22200	22200	22200	22200	22200	22200	22200	
Иркутский	18.06.111418.3036	18.06.111418.3036	земельный участок	земельный	Иркутская область, Иркутский район, улица "Рябин", ЛПХ Захарова И.В.	20100	20100		частная	земли сельскохозяйственного назначения	для сельскохозяйственного производства		земельный	20100	20100	20100	20100	20100	20100	20100	20100	20100	
Иркутский	18.06.111418.3037	18.06.111418.3037	земельный участок	земельный	Иркутская область, Иркутский район, улица "Рябин", ЛПХ Алексеев А.С.	94000	94000		частная	земли сельскохозяйственного назначения	для сельскохозяйственного производства		земельный	94000	94000	94000	94000	94000	94000	94000	94000	94000	
Иркутский	18.06.111418.3039	18.06.111418.3039	земельный участок	земельный	Иркутская область, Иркутский район, улица "Рябин", ЛПХ Виноградов В.	28000	28000		частная	земли сельскохозяйственного назначения	для сельскохозяйственного производства		земельный	28000	28000	28000	28000	28000	28000	28000	28000	28000	28000
Иркутский	18.06.111802.805	18.06.111802.805	земельный участок	иное	Иркутская область, Иркутский район, Иркутский процесс Газпромбанк	542300	542300		частная	земли сельскохозяйственного назначения	для размещения ИМЗ		земельный	542300	542300	542300	542300	542300	542300	542300	542300	542300	

Приложение 2.3.5/3.4 Нижний бьеф, Реестр объектов г. Иркутск

Район	Кадастровый номер объекта	Кадастровый номер земельного участка, на котором расположен объект	Тип (вид) объекта недвижимости	Статус объекта	Вид деятельности	Адрес	Площадь объекта, кв. м	Площадь застроенной территории, кв. м (в том числе в границах земельного участка)	Форма собственности	Категория земель	Разрешенный вид использования	Наименование ОПС	Характеристики ОПС (площадь, материал, количество)	Вид материала по назначению	4000	4400	4800	5200	5600	6000	Кадастровая стоимость участка, руб.	примечание	
Иркутск	18.36.00000.22	18.36.00000.022	земельный участок	земельный участок	промышленность	Иркутская обл., г. Иркутск, Свердловский район	82915	7567	Земли населенных пунктов	для размещения объектов гидроэнергостроительства и электротехнической промышленности, расположенных в пригородной зоне	-	-	-	887	2188	2718	4063	5467	7567	12968,63			
Иркутск	18.36.00000.10952	18.36.00000.10952	земельный участок	земельный участок	промышленность	Российская Федерация, Иркутская область, г. Иркутск, улица Старо-Кузнецкая	334563	40147,56	частная	Земли населенных пунктов	для размещения существующей производственной базы	-	-	-	0	10036,89	16728,15	23419,41	33456,3	40147,56	14739,9		
Иркутск	18.36.00000.10951	18.36.00000.10951	земельный участок	земельный участок	промышленность	Российская Федерация, Иркутская область, г. Иркутск, улица Старо-Кузнецкая	208174	156130,5	частная	Земли населенных пунктов	для размещения существующей производственной базы	-	-	-	0	0	0	0	0	479	479	Занят	
Иркутск	18.36.00000.10951	18.36.00000.10951	земельный участок	земельный участок	промышленность	Российская Федерация, Иркутская область, г. Иркутск, улица Старо-Кузнецкая	208174	156130,5	частная	Земли населенных пунктов	для размещения существующей производственной базы	-	-	-	16653,92	17694,79	18735,66	27471,32	5204350	156130,5	251120,0		
Иркутск	18.36.00000.10951	18.36.00000.10951	земельный участок	земельный участок	промышленность	Российская Федерация, Иркутская область, г. Иркутск, улица Старо-Кузнецкая	14707,5	14707,5	земли населенных пунктов	земли населенных пунктов	для размещения существующей производственной базы	-	-	-	0	0	0	0	444	991,3	14707,5	Авт.	
Иркутск	18.36.00000.1536	18.36.00000.1536	земельный участок	земельный участок	спорт	Иркутская область, г. Иркутск, Свердловский район, литейный завод платины Иркутской ГЭС	215724	215724	Земли населенных пунктов	Земли населенных пунктов	объекты спортивного назначения, участки отдыха и туризма	-	-	-	194151,6	202780,0	207095	209252,3	213666,8	215724	68832,35		
Иркутск	18.36.00000.1568	18.36.00000.1568	земельный участок	земельный участок	промышленность	Иркутская область, г. Иркутск, Свердловский район, ул. Старо-Кузнецкая, 93	9349	9349	частная	Земли населенных пунктов	для размещения производственных зданий	-	-	-	0	0	0	0	0	9349	19263,71		
Иркутск	18.36.00000.1568	18.36.00000.1568	земельный участок	земельный участок	промышленность	Иркутская область, г. Иркутск, Свердловский район, ул. Старо-Кузнецкая, 93	3060	3060	Земли населенных пунктов	Земли населенных пунктов	для размещения производственных зданий	-	-	-	0	0	0	0	0	3060			
Иркутск	18.36.00000.10031	18.36.00000.10031	земельный участок	земельный участок	промышленность	Российская Федерация, Иркутская область, городской округ город Иркутск, город Иркутск, улица Пржевальского Склады, земельный участок 8/2	1750	1750	частная	Земли населенных пунктов	для размещения существующей производственной базы	-	-	-	0	0	0	1750	1750	1750	3690,755		
Иркутск	18.36.00000.10030	18.36.00000.10030	земельный участок	земельный участок	промышленность	Российская Федерация, Иркутская область, городской округ город Иркутск, город Иркутск, улица Пржевальского Склады, земельный участок 8	1750	1662,5	частная	Земли населенных пунктов	для размещения существующей производственной базы	-	-	-	0	0	0	962,5	1487,5	1662,5	3588,673		
Иркутск	18.36.00000.10031	18.36.00000.10031	земельный участок	земельный участок	промышленность	Российская Федерация, Иркутская область, городской округ город Иркутск, город Иркутск, улица Пржевальского Склады, земельный участок 8	1818	1545,3	частная	Земли населенных пунктов	для размещения существующей производственной базы	-	-	-	0	0	0	1181,7	1454,4	1545,3	3722,41		
Иркутск	18.36.00000.8080	18.36.00000.8080	земельный участок	земельный участок	промышленность	Российская Федерация, Иркутская область, городской округ город Иркутск, город Иркутск, улица Пржевальского Склады, земельный участок 9	4795	2493,4	частная	Земли населенных пунктов	для размещения существующей производственной базы	-	-	-	0	0	0	1290,65	2397,3	2493,4	9796,07		
Иркутск	18.36.00000.7027	18.36.00000.8080	здание	здание	промышленность	Российская Федерация, Иркутская область, городской округ город Иркутск, город Иркутск, улица Пржевальского Склады, строение 7	14501,1	14501,1	Земли населенных пунктов	Земли населенных пунктов	для размещения существующей производственной базы	-	-	-	0	0	0	14501,1	14501,1	14501,1		здание, Здание	
Иркутск	18.36.00000.881	18.36.00000.881	здание	здание	энергетика	Иркутская область, г. Иркутск, Свердловский район	5402	5402	Земли населенных пунктов	Земли населенных пунктов	для размещения существующей производственной базы	-	-	-	0	0	0	108,04	810,3	5293,96	5402	4486,347	
Иркутск	18.36.00000.881	18.36.00000.881	здание	здание	энергетика	Иркутская область, г. Иркутск, Свердловский район	175	175	Земли населенных пунктов	Земли населенных пунктов	для размещения существующей производственной базы	-	-	-	0	0	0	175	175	175		10(сооружение коммунального назначения)	
Иркутск	18.36.00000.475	18.36.00000.475	земельный участок	земельный участок	энергетика	Иркутская область, г. Иркутск, Свердловский район	40,86	40,86	Земли населенных пунктов	Земли населенных пунктов	для размещения существующей производственной базы	-	-	-	0	32,888	40,86	40,86	40,86	40,86	177,4902		
Иркутск	18.36.00000.852	18.36.00000.852	земельный участок	земельный участок	энергетика	Иркутская область, г. Иркутск, Свердловский район	6231	6231	Земли населенных пунктов	Земли населенных пунктов	для размещения существующей производственной базы	-	-	-	0	0	0	4984,8	5919,45	6231	7474,882		
Иркутск	18.36.00000.455	18.36.00000.455	земельный участок	земельный участок	административное	Иркутская обл., в Свердловском районе г. Иркутск по ул. Старо-Кузнецкая, 88	5289	5289	Земли населенных пунктов	Земли населенных пунктов	для размещения существующей производственной базы	-	-	-	0	0	0	4760,1	5130,33	5289	11080,46		
Иркутск	18.36.00000.823	18.36.00000.8455	здание	здание	энергетика	Иркутская обл., в Свердловском районе г. Иркутск по ул. Старо-Кузнецкая, 88	10,1	10,1	Земли населенных пунктов	Земли населенных пунктов	для размещения существующей производственной базы	-	-	-	0	0	0	10,1	10,1	10,1		Трансформаторная подстанция	
Иркутск	18.36.00000.8455	18.36.00000.8455	здание	здание	административное	Иркутская обл., в Свердловском районе г. Иркутск по ул. Старо-Кузнецкая, 88	168	168	Земли населенных пунктов	Земли населенных пунктов	для размещения существующей производственной базы	-	-	-	0	0	0	0	0	168		здание, Здание	
Иркутск	18.36.00000.473	18.36.00000.473	земельный участок	земельный участок	энергетика	Иркутская область, г. Иркутск, Свердловский район	46,14	11,935	Земли населенных пунктов	Земли населенных пунктов	для размещения существующей производственной базы	-	-	-	0	0	0	0	11,935	20,42616			
Иркутск	18.36.00000.391	18.36.00000.391	земельный участок	земельный участок	жилищное строительство	Иркутская область, г. Иркутск, Свердловский район, ул. Пржевальского Склады, 7	1047	52,35	частная	Земли населенных пунктов	для размещения существующей производственной базы	-	-	-	0	0	0	0	15,705	52,35	1613,479		
Иркутск	18.36.00000.8095	18.36.00000.8095	земельный участок	земельный участок	жилищное строительство	Иркутская область, г. Иркутск, Свердловский район, ул. Пржевальского Склады, 5-а	328	22,96	Земли населенных пунктов	Земли населенных пунктов	для размещения существующей производственной базы	-	-	-	0	0	0	0	22,96	105,814			
Иркутск	18.36.00000.5954	18.36.00000.5954	земельный участок	земельный участок	жилищное строительство	Иркутская область, г. Иркутск, Свердловский район, ул. Пржевальского Склады, 5	536	53,6	Земли населенных пунктов	Земли населенных пунктов	для размещения существующей производственной базы	-	-	-	0	0	0	0	53,6	826,8658			
Иркутск	18.36.00000.5954	18.36.00000.5954	земельный участок	земельный участок	жилищное строительство	Иркутская область, г. Иркутск, Свердловский район, ул. Пржевальского Склады, 5	80,75	80,75	Земли населенных пунктов	Земли населенных пунктов	для размещения существующей производственной базы	-	-	-	0	0	0	0	80,75				
Иркутск	18.36.00000.184	18.36.00000.184	земельный участок	земельный участок	жилищное строительство	Иркутская область, г. Иркутск, в Свердловском районе, ул. Пржевальского Склады, 4	933	36,92	Земли населенных пунктов	Земли населенных пунктов	для размещения существующей производственной базы	-	-	-	0	0	0	0	36,92	1424,293			
Иркутск	18.36.00000.441	18.36.00000.441	земельный участок	земельный участок	питание	Иркутская область, г. Иркутск, Свердловский район, при выезде на Теплые озера	3274	491,1	частная	Земли населенных пунктов	для размещения существующей производственной базы	-	-	-	0	0	0	0	491,1	8597,266			
Иркутск	18.36.00000.7065	18.36.00000.441	здание	здание	питание	Иркутская область, г. Иркутск, Свердловский район, при выезде на Теплые озера	535	535	Земли населенных пунктов	Земли населенных пунктов	для размещения существующей производственной базы	-	-	-	0	0	0	0	0	535			
Иркутск	18.36.00000.5699	18.36.00000.5699	земельный участок	земельный участок	торговля	Иркутская область, г. Иркутск, Свердловский район, ул. Старо-Кузнецкая, в районе пол. ГЭС, в районе дома № 81-б	500	500	Земли населенных пунктов	Земли населенных пунктов	для размещения существующей производственной базы	-	-	-	0	0	0	0	500	2062,252			
Иркутск	18.36.00000.5699	18.36.00000.5699	здание	здание	торговля	Иркутская область, г. Иркутск, Свердловский район, ул. Старо-Кузнецкая, в районе пол. ГЭС, в районе дома № 81-б	500	500	Земли населенных пунктов	Земли населенных пунктов	для размещения существующей производственной базы	-	-	-	0	0	0	0	500			новатор	
Иркутск	18.36.00000.807	18.36.00000.807	земельный участок	земельный участок	торговля	Иркутская область, г. Иркутск, Свердловский район, ул. Бебенова, 7-д	1459	248,02	частная	Земли населенных пунктов	для размещения существующей производственной базы	-	-	-	0	0	0	0	248,02	6001,801			
Иркутск	18.36.00000.995	18.36.00000.995	здание	здание	торговля	Иркутская область, г. Иркутск, Свердловский район, ул. Бебенова, 7-д	641,6	641,6	частная	Земли населенных пунктов	для размещения существующей производственной базы	-	-	-	0	0	0	0	641,6				
Иркутск	18.36.00000.5806	18.36.00000.5806	земельный участок	земельный участок	благоустройство	Иркутская область, г. Иркутск, Свердловский район, между улиц Академическая и Старо-Кузнецкая	13217	5286,8	Земли населенных пунктов	Земли населенных пунктов	для размещения существующей производственной базы	-	-	-	0	0	0	0	5286,8	4189,657			
Иркутск	18.36.00000.525	18.36.00000.525	земельный участок	земельный участок	строительство	Российская Федерация, Иркутская область, г. Иркутск, Свердловский район, на пересечении улиц Старо-Кузнецкая-Академическая	6149	430,43	собственность публично-правовых образований	Земли населенных пунктов	для размещения существующей производственной базы	-	-	-	0	0	0	0	430,43	9630,581			
Иркутск	18.36.00000.782	18.36.00000.782	земельный участок	земельный участок	благоустройство	Иркутская область, г. Иркутск, Свердловский район, между ул. Старо-Кузнецкая и Академическая	2368	1301,3	собственность публично-правовых образований	Земли населенных пунктов	для размещения существующей производственной базы	-	-	-	0	0	0	0	1301,3	749,9983			
Иркутск	18.36.00000.106	18.36.00000.106	земельный участок	земельный участок	автомобильный транспорт	Иркутская область, в Свердловском районе г. Иркутск по ул. Старо-Кузнецкая, 84	2429	121,45	Земли населенных пунктов	Земли населенных пунктов	для размещения существующей производственной базы	-	-	-	0	0	0	0	121,45	19842,07			
Иркутск	18.36.00000.10952	18.36.00000.10952	земельный участок	земельный участок	промышленность	Российская Федерация, Иркутская область, городской округ город Иркутск, город Иркутск, улица Старо-Кузнецкая	2470	1111,5	Земли населенных пунктов	Земли населенных пунктов	для размещения существующей производственной базы	-	-	-	0	0	0	0	1111,5	10466,67			
Иркутск	18.36.00000.10958	18.36.00000.10958	здание	здание	предпринимательство	Российская Федерация, Иркутская область, городской округ город Иркутск, город Иркутск, улица Старо-Кузнецкая	800	800	Земли населенных пунктов	Земли населенных пунктов	для размещения существующей производственной базы	-	-	-	0	0	0	0	800				
Иркутск	18.36.00000.821	18.36.00000.821	земельный участок	земельный участок	энергетика	Иркутская область, г. Иркутск, Свердловский район	8119	2435,7	Земли населенных пунктов	Земли населенных пунктов	для размещения существующей производственной базы	-	-	-	0	0	0	0	1217,85	2435,7	9739,715		
Иркутск	18.36.00000.431	18.36.00000.431	земельный участок	земельный участок	промышленность	Иркутская область, в районе улицы Пржевальского Склады Свердловского района г. Иркутск	6000	6000	Земли населенных пунктов	Земли населенных пунктов	для размещения существующей производственной базы	-	-	-	0	0	0	0	3600	6000	12511,56		
Иркутск	18.36.00000.107	18.36.00000.107	земельный участок	земельный участок	благоустройство	Иркутская область, г. Иркутск, в районе Теплых Озер Свердловского района	6040	6040	Земли населенных пунктов	Земли населенных пунктов	для размещения существующей производственной базы	-	-	-	0	0	0	422,8	604	604	6040	1914,62	
Иркутск	18.36.00000.8104	18.36.00000.8104	земельный участок	земельный участок	мастерская	Иркутская область, г. Иркутск, пос. Кузнецкое	2476	2476	Земли населенных пунктов	Земли населенных пунктов	для размещения существующей производственной базы	-	-	-	1733,2	1807,48	1980,8	1980,8	2476	5209,116			
Иркутск	18.36.00000.8035	18.36.00000.8035	земельный участок	земельный участок	предпринимательство	Иркутская область, г. Иркутск, пос. Кузнецкое	168	168	Земли населенных пунктов	Земли населенных пунктов	для размещения существующей производственной базы	-	-	-	168	168	168	168	168	168			
Иркутск	18.36.00000.8035	18.36.00000.8035	земельный участок	земельный участок	предпринимательство	Иркутская область, г. Иркутск, пос. Кузнецкое	10932	10932	Земли населенных пунктов	Земли населенных пунктов	для размещения существующей производственной базы	-	-	-	6592,2	8417,64	8526,96	8636,28	8199	10932	44149,32		
Иркутск	18.36.00000.10109	18.36.00000.10109	земельный участок	земельный участок	предпринимательство	Иркутская область, г. Иркутск, Свердловский район, поселок Кузнецкое	8299	8299	Земли населенных пунктов	Земли населенных пунктов	для размещения существующей производственной базы	-	-	-	7460,1	8299	8299	8299	8299	8299	34346,08		
Иркутск	18.36.00000.8079	18.36.0000																					





Район	Кадастровый номер объекта	Кадастровый номер земельного участка, на котором расположен объект	Тип (вид) объекта недвижимости (земельный участок, здание, сооружение и/или иное, подпадающее под действие закона)	Статус объекта	Видеальность	Адрес	Площадь объекта, кв. м	Площадь застроенной территории, кв. м (на уровне)	Форма собственности	Категория земель	Разрешенный вид использования	Наименование ОКС	Характеристики ОКС (этажность, материал, количество)	Вид негосударственной собственности	4000	4400	4800	5200	5600	6000	кадастровая стоимость участка, тыс. руб.	примечание	
г. Иркутск	18-36-000028-356	18-36-000028-356	земельный участок	Учтенный	домовладение	Иркутская обл., в Свердловском районе г. Иркутск, ул. Костромская, 3-а	1104	1104	Земли населенных пунктов	для эксплуатации индивидуального жилого дома со служебно-хозяйственными строениями	жилой дом				1104	1104	1104	1104	1104	1104	1661,53		
г. Иркутск	18-36-000028-10919	18-36-000028-356	дом	Учтенный	домовладение	Российская Федерация, Иркутская область, г. Иркутск, ул. Костромская, д. 3а	212,2	212,2	частная	Земли населенных пунктов	жилой дом	2, деревянные			212,2	212,2	212,2	212,2	212,2	212,2			
г. Иркутск	18-36-000028-10984	18-36-000028-10984	дом	Учтенный	домовладение	Российская Федерация, Иркутская область, г. Иркутск, ул. Костромская, д. 3а	49	49	частная	Земли населенных пунктов	сооружение				49	49	49	49	49	49			
г. Иркутск	18-36-000028-10984	18-36-000028-10984	земельный участок	Учтенный	домовладение	Иркутская область, г. Иркутск, ул. Костромская	703	703	частная	Земли населенных пунктов	для индивидуального жилищного строительства	жилой дом			703	703	703	703	703	703			
г. Иркутск	18-36-000028-10984	18-36-000028-10984	дом	Учтенный	домовладение	Иркутская область, г. Иркутск, ул. Костромская	97,75	97,75	частная	Земли населенных пунктов	жилой дом				97,75	97,75	97,75	97,75	97,75	97,75			
г. Иркутск	18-36-000028-217	18-36-000028-217	сооружение	Учтенный	домовладение	Иркутская область, г. Иркутск, ул. Костромская, 1	39	39	частная	Земли населенных пунктов	сооружение				39	39	39	39	39	39			
г. Иркутск	18-36-000028-1103	18-36-000028-1103	земельный участок	Учтенный	домовладение	Иркутская область, г. Иркутск, Свердловский район, ул. Костромская, д. 1/3	724	724	частная	Земли населенных пунктов	для эксплуатации индивидуального жилого дома со служебно-хозяйственными строениями	жилой дом			724	724	724	724	724	724	1087,47		
г. Иркутск	18-36-000028-1103	18-36-000028-1103	дом	Учтенный	домовладение	Иркутская область, г. Иркутск, Свердловский район, ул. Костромская, д. 1/3	90	90	частная	Земли населенных пунктов	жилой дом				90	90	90	90	90	90			
г. Иркутск	18-36-000028-1186	18-36-000028-1186	дом	Учтенный	домовладение	Иркутская область, г. Иркутск, Свердловский район, ул. Костромская, д. 1/3	620	620	частная	Земли населенных пунктов	для эксплуатации индивидуального жилого дома со служебно-хозяйственными строениями	жилой дом			620	620	620	620	620	620	929,349		
г. Иркутск	18-36-000028-1186	18-36-000028-1186	земельный участок	Учтенный	домовладение	Иркутская область, г. Иркутск, Свердловский район, ул. Костромская, д. 1/3	110,7	110,7	частная	Земли населенных пунктов	жилой дом	2, деревянные			110,7	110,7	110,7	110,7	110,7	110,7			
г. Иркутск	18-36-000028-486	18-36-000028-486	земельный участок	Учтенный	домовладение	Иркутская область, г. Иркутск, Свердловский район, ул. Костромская, 1-д	448	448	частная	Земли населенных пунктов	под эксплуатацию индивидуального жилого дома со служебно-хозяйственными строениями	жилой дом			448	448	448	448	448	448	671,174		
г. Иркутск	18-36-000028-486	18-36-000028-486	дом	Учтенный	домовладение	Иркутская область, г. Иркутск, Свердловский район, ул. Костромская, 1-д	72	72	частная	Земли населенных пунктов	жилой дом				72	72	72	72	72	72			
г. Иркутск	18-36-000028-1155	18-36-000028-1155	земельный участок	Учтенный	домовладение	Иркутская область, г. Иркутск, ул. Костромская, 1-а	399	399	частная	Земли населенных пунктов	под эксплуатацию индивидуального жилого дома со служебно-хозяйственными строениями	жилой дом			399	399	399	399	399	399	597,097		
г. Иркутск	18-36-000028-361	18-36-000028-361	дом	Учтенный	домовладение	Иркутская область, г. Иркутск, ул. Костромская, 1-а	172	172	частная	Земли населенных пунктов	жилой дом				172	172	172	172	172	172			
г. Иркутск	18-36-000028-361	18-36-000028-361	земельный участок	Учтенный	домовладение	Иркутская область, г. Иркутск, Свердловский район, ул. Костромская, 1-а	424	424	частная	Земли населенных пунктов	под эксплуатацию индивидуального жилого дома со служебно-хозяйственными строениями	жилой дом			424	424	424	424	424	424	634,639		
г. Иркутск	18-36-000028-612	18-36-000028-612	дом	Учтенный	домовладение	Иркутская область, г. Иркутск, Свердловский район, ул. Костромская, 1-а	46,3	46,3	частная	Земли населенных пунктов	жилой дом	1, рубленные			46,3	46,3	46,3	46,3	46,3	46,3			
г. Иркутск	18-36-000028-359	18-36-000028-359	земельный участок	Учтенный	домовладение	Иркутская область, г. Иркутск, ул. Костромская, 1-а	406	406	частная	Земли населенных пунктов	под эксплуатацию индивидуального жилого дома со служебно-хозяйственными строениями	жилой дом			406	406	406	406	406	406	607,238		
г. Иркутск	18-36-000028-2355	18-36-000028-2355	дом	Учтенный	домовладение	Иркутская область, г. Иркутск, ул. Костромская, д. 1-г	52,2	52,2	частная	Земли населенных пунктов	жилой дом	1, кирпично-блочные			52,2	52,2	52,2	52,2	52,2	52,2			
г. Иркутск	18-36-000028-10939	18-36-000028-10939	земельный участок	Учтенный	домовладение	Российская Федерация, Иркутская область, городской округ город Иркутск, город Иркутск, улица Костромская, земельный участок 24/2	1187	1187	частная	Земли населенных пунктов	для индивидуального жилищного строительства (2.1)	жилой дом			1127,65	1187	1187	1187	1187	1187	1787,064		
г. Иркутск	18-36-000028-10939	18-36-000028-10939	дом	Учтенный	домовладение	Российская Федерация, Иркутская область, городской округ город Иркутск, город Иркутск, улица Костромская, земельный участок 24/2	65	65	частная	Земли населенных пунктов	жилой дом				65	65	65	65	65	65			
г. Иркутск	18-36-000028-10939	18-36-000028-10939	сооружение	Учтенный	домовладение	Российская Федерация, Иркутская область, городской округ город Иркутск, город Иркутск, улица Костромская, земельный участок 24/2	45	45	частная	Земли населенных пунктов	сооружение				45	45	45	45	45	45			
г. Иркутск	18-36-000028-443	18-36-000028-443	земельный участок	Учтенный	домовладение	Иркутская область, г. Иркутск, в Свердловском районе, по ул. Костромская, 2-б	1268	1268	частная	Земли населенных пунктов	под эксплуатацию индивидуального жилого дома со служебно-хозяйственными строениями	жилой дом			1268	1268	1268	1268	1268	1268	1904,293		
г. Иркутск	18-36-000028-443	18-36-000028-443	дом	Учтенный	домовладение	Иркутская область, г. Иркутск, в Свердловском районе, по ул. Костромская, 2-б	64	64	частная	Земли населенных пунктов	жилой дом				64	64	64	64	64	64			
г. Иркутск	18-36-000028-10902	18-36-000028-10902	земельный участок	Учтенный	домовладение	Иркутская область, г. Иркутск, в Свердловском районе, по ул. Костромская, 2-б	958	958	частная	Земли населенных пунктов	для индивидуального жилищного строительства (2.1)	жилой дом			958	958	958	958	958	958	1437,632		
г. Иркутск	18-36-000028-10902	18-36-000028-10902	дом	Учтенный	домовладение	Иркутская область, г. Иркутск, в Свердловском районе, ул. Костромская	75	75	частная	Земли населенных пунктов	жилой дом				75	75	75	75	75	75			
г. Иркутск	18-36-000028-10922	18-36-000028-10922	земельный участок	Учтенный	домовладение	Иркутская область, г. Иркутск, ул. Костромская	1738	1738	частная	Земли населенных пунктов	для индивидуального жилищного строительства (2.1)	жилой дом			1042,8	1738	1738	1738	1738	1738	2693,524		
г. Иркутск	18-36-000028-10921	18-36-000028-10921	земельный участок	Учтенный	домовладение	Российская Федерация, Иркутская область, г. Иркутск, ул. Костромская	1163	1163	частная	Земли населенных пунктов	для индивидуального жилищного строительства (2.1)	жилой дом			0	872,25	1011,81	1163	1163	1163	1763,678		
г. Иркутск	18-36-000028-10921	18-36-000028-10921	дом	Учтенный	домовладение	Российская Федерация, Иркутская область, г. Иркутск, ул. Костромская	28	28	частная	Земли населенных пунктов	жилой дом				0	28	28	28	28	28			
г. Иркутск	18-36-000028-10920	18-36-000028-10920	земельный участок	Учтенный	домовладение	Российская Федерация, Иркутская область, г. Иркутск, ул. Костромская	877	877	частная	Земли населенных пунктов	для индивидуального жилищного строительства (2.1)	жилой дом			736,79	657,75	855,46	877	877	877	1329,362		
г. Иркутск	18-36-000028-10920	18-36-000028-10920	дом	Учтенный	домовладение	Российская Федерация, Иркутская область, г. Иркутск, ул. Костромская	56	56	частная	Земли населенных пунктов	жилой дом				56	56	56	56	56	56			
г. Иркутск	18-36-000028-174	18-36-000028-174	земельный участок	Учтенный	инфраструктура	Российская Федерация, Иркутская область, городской округ город Иркутск, город Иркутск, улица Серванна, земельный участок 1/1	4642	3245,4	частная	Земли населенных пунктов	основной вид деятельности - организация размещения, хранение и/или вывоз мусора, общественное питание (4.6), Развлечения (4.3), Предоставление коммунальных услуг (3.1.1), Бытовое обслуживание (3.2), Туристическое обслуживание (3.2.1)	жилой дом			11660,5	11660,5	13992,6	18656,8	27985,2	32649,4	25334,61		
г. Иркутск	18-36-000028-174	18-36-000028-174	сооружение	Учтенный	инфраструктура	Российская Федерация, Иркутская область, городской округ город Иркутск, город Иркутск, улица Серванна, земельный участок 1/1	973	973	частная	Земли населенных пунктов	сооружение				757	784	784	880	880	973	21шт		
г. Иркутск	18-36-000028-15723	18-36-000028-15723	земельный участок	Учтенный	спорт	Иркутская область, г. Иркутск, Свердловский район, м-на "Ладинанский"	26144	26144	общественность публично-правовая образования	Земли населенных пунктов	спорт				2483,7	25361,62	25884,54	26144	26144	26144	26144		
г. Иркутск	18-36-000028-623	18-36-000028-623	земельный участок	Учтенный	б/в	Иркутская область	100010	60006	категория не установлена	Земли населенных пунктов					46431,5	48875,26	51447,69	54150,42	57005,7	60006	37734,8		
г. Иркутск	18-36-000028-2581	18-36-000028-2581	земельный участок	Учтенный	б/в	Иркутская область	18384	16725,6	категория не установлена	Земли населенных пунктов					8778,933	9754,37	10838,19	12042,43	13380,49	16725,6	70156,09		
г. Иркутск	18-36-000028-375	18-36-000028-375	земельный участок	Учтенный	б/в	Иркутская область	72433	36211,75	категория не установлена	Земли населенных пунктов					10336,83	12464,04	16182,34	20228,18	25385,23	36211,75	156408,6		
г. Иркутск	18-36-000028-4079	18-36-000028-4079	земельный участок	Учтенный	промышленность	Иркутская область, г. Иркутск, ул. Старо-Иркутская	7056	5678,8	частная	Земли населенных пунктов	земельный участок (территория) общепользования				2047,59	2553,24	3195,53	3546,14	3940,16	5628,9	16444,12		
г. Иркутск	18-36-000028-36524	18-36-000028-36524	земельный участок	Учтенный	водный транспорт	Иркутская область, г. Иркутск, Свердловский район, ул. Ивана Сивца, 4	20890	25168,2	частная	Земли населенных пунктов	для эксплуатации объектов водного транспорта и искусственно созданных водосточных водопроводов				16261,77	18068,63	20076,36	22306,95	24785,3	35568,3	35661,34		
г. Иркутск	18-36-000028-2567	18-36-000028-2567	земельный участок	Учтенный	административное	Иркутская обл., в Свердловском районе г. Иркутск, Левый берег Ангары, п. Затон	15764	15606,38	частная	Земли населенных пунктов	для строительства и дальнейшей эксплуатации административного здания				0	1418,76	1576,4	10246,6	12611,2	15606,38	10547,3		
г. Иркутск	18-36-000028-3012	18-36-000028-3012	сооружение	Учтенный	административное	Иркутская обл., в Свердловском районе г. Иркутск, Левый берег Ангары, п. Затон	235,75	235,75	частная	Земли населенных пунктов					0	0	0	0	0	235,75			
г. Иркутск	18-36-000028-3012	18-36-000028-3012	земельный участок	Учтенный	промышленность	Иркутская область, г. Иркутск, Свердловский район, пос. Затон, Левый берег Ангары	16960	16960	частная	Земли населенных пунктов	для эксплуатации корпусного цеха, а также с/здания с вспомогательной производственной зданием, центральным цехом судостроения				0	0	0	818	2454	16960	28985,61		
г. Иркутск	18-36-000028-12494	18-36-000028-12494	сооружение	Учтенный	промышленность	Иркутская область, г. Иркутск, Свердловский район, Левый берег Ангары, пос. Затон	1410	1410	частная	Земли населенных пунктов	Здание корпусного цеха				0	0	0	1410	1410	1410			
г. Иркутск	18-36-000028-12507	18-36-000028-12507	сооружение	Учтенный	промышленность	Иркутская область, г. Иркутск, Свердловский район, Левый берег Ангары, пос. Затон	873,8	873,8	частная	Земли населенных пунктов	сооружение				0	0	0	0	873,8	873,8			
г. Иркутск	18-36-000028-1899	18-36-000028-1899	сооружение	Учтенный	промышленность	Иркутская область, г. Иркутск, Свердловский район, Левый берег Ангары, пос. Затон	109,4	109,4	частная	Земли населенных пунктов	Производственное здание				0	0	0	0	109,4	109,4			
г. Иркутск	18-36-000028-12493	18-36-000028-12493	сооружение	Учтенный	промышленность	Иркутская область, г. Иркутск, Свердловский район, Левый берег Ангары, пос. Затон	209,2	209,2	частная	Земли населенных пунктов	Здание электроподстанции				0	0	0	0	209,2	209,2			
г. Иркутск																							

Район	Кадастровый номер объекта	Кадастровый номер земельного участка, на котором расположен объект	Тип (вид) объекта недвижимого имущества, на котором расположен объект	Статус объекта	Вид деятельности	Адрес	Площадь объекта, кв. м	Площадь застроенной территории, кв. м (на уровне)	Форма собственности	Категория земель	Разрешенный вид использования	Наименование ОПС	Характеристики ОПС (площадь, материал, количество)	Вид негосударственной собственности	4000	4400	4800	5200	5600	6000	кадастровая стоимость участка, тыс. руб.	примечание
г. Иркутск	38-36-00003-3057	38-36-00003-3-3057	земельный участок	земельный	промышленность	Иркутская область, г. Иркутск, Свердловский район, пос. Залес, Лесной берег Ангара	5412	5412	земли населенных пунктов	для эксплуатации зданий несамообслуживаемого типа	-	-	-	-	197,7568	232,6551	273,7119	322,014	378,84	5412	12662,56	
г. Иркутск	38-36-00003-39716	38-36-00003-3-3057	здание	земельный	промышленность	Иркутская область, г. Иркутск, Свердловский район, пос. Залес, Лесной берег Ангара	1838,2	1838,2	земли населенных пунктов	для эксплуатации зданий несамообслуживаемого типа	сооружение	2, кирпичный	-	-	0	0	0	0	0	1838,2		
г. Иркутск	38-36-00003-36378	38-36-00003-3-26378	земельный участок	земельный	судорожное	Иркутская область, г. Иркутск, Свердловский район, ул. Ивана Сидова, 4	65611	65611	земли населенных пунктов	для эксплуатации зданий и сооружений с/п/д	-	-	-	-	9599,239	10665,89	11850,09	13941,34	16402,75	65611	106549,6	
г. Иркутск	38-36-00003-4716	38-36-00003-3-26378	здание	земельный	склад	Иркутская область, г. Иркутск, ул. Ивана Сидова, д. 4	127,8	127,8	земли населенных пунктов	для эксплуатации зданий несамообслуживаемого типа	склад	-	-	-	0	0	0	0	0	127,8		
г. Иркутск	38-36-00003-3015	38-36-00003-3-3015	земельный участок	земельный	склады	Иркутская область, г. Иркутск, Свердловский район, ул. Ивана Сидова, 4	2071	2071	земли населенных пунктов	для эксплуатации зданий несамообслуживаемого типа	-	-	-	-	0	15,09759	16,7751	18,6539	20,71	2071	4791,466	
г. Иркутск	38-36-00003-31588	38-36-00003-3-3015	здание	земельный	склады	Иркутская область, г. Иркутск, Свердловский район, ул. Ивана Сидова, 4	235,1	235,1	частная	земли населенных пунктов	склад	1, кирпичный	-	-	0	0	0	0	0	235,1		
г. Иркутск	38-36-00003-3015	38-36-00003-3-3015	здание	земельный	склады	Иркутская область, г. Иркутск, Свердловский район, ул. Ивана Сидова, 4	65	65	земли населенных пунктов	для эксплуатации зданий несамообслуживаемого типа	-	-	-	-	0	0	0	0	0	65	65	
г. Иркутск	38-36-00003-36553	38-36-00003-3-36552	земельный участок	земельный	многоквартирная застройка	Российская Федерация, Иркутская область, город Иркутск, улица Николая Волкова, земельный участок 15	51,9	51,9	общественность публично-правовые образования	земли населенных пунктов	для эксплуатации зданий несамообслуживаемого типа	-	-	-	0	0	492,48	51,9	51,9	51,9	906,1786	
г. Иркутск	38-36-00003-36551	38-36-00003-3-36551	земельный участок	земельный	многоквартирная застройка	Российская Федерация, Иркутская область, город Иркутск, улица Николая Волкова, земельный участок 13	2103	2103	общественность публично-правовые образования	земли населенных пунктов	для эксплуатации зданий несамообслуживаемого типа	-	-	-	0	0	147,21	1997,85	2103	2103	9720,249	
г. Иркутск	38-36-00003-40762	38-36-00003-3-40762	земельный участок	земельный	запас	Иркутская область, город Иркутск, ул. Николая Волкова	3310	3310	земли населенных пунктов	для эксплуатации зданий несамообслуживаемого типа	-	-	-	-	0	0	0	331	3310	3310	5078,108	
г. Иркутск	38-36-00003-35552	38-36-00003-3-35552	земельный участок	земельный	многоквартирная застройка	Иркутская область, г. Иркутск, Свердловский район, ул. Николая Волкова, 11	405	405	общественность публично-правовые образования	земли населенных пунктов	для эксплуатации зданий несамообслуживаемого типа	-	-	-	0	0	0	0	405	405	717,2024	
г. Иркутск	38-36-00003-3445	38-36-00003-3-3445	земельный участок	земельный	административное	Иркутская область, г. Иркутск, Свердловский район, по ул. Набережная Иркутта	4670	4670	земли населенных пунктов	для размещения объектов административно-делового назначения	-	-	-	-	0	0	186,8	2101,5	2168,3	4670	23871,31	
г. Иркутск	38-36-00003-3170	38-36-00003-3-270	земельный участок	земельный	промышленность	Иркутская область, г. Иркутск, Свердловский район, ул. Николая Волкова, 9	146,9	146,9	земли населенных пунктов	для эксплуатации зданий несамообслуживаемого типа	-	-	-	-	0	0	0	0	146,9	146,9	3740,823	
г. Иркутск	38-36-00003-2855	38-36-00003-3-270	здание	земельный	промышленность	Иркутская область, г. Иркутск, Свердловский район, ул. Николая Волкова, 9	146,9	146,9	земли населенных пунктов	для эксплуатации зданий несамообслуживаемого типа	склад	1, бетон	-	-	0	0	0	0	0	146,9		
г. Иркутск	38-36-00003-2854	38-36-00003-3-270	здание	земельный	промышленность	Иркутская область, г. Иркутск, Свердловский район, ул. Николая Волкова, 9	359,5	359,5	земли населенных пунктов	для эксплуатации зданий несамообслуживаемого типа	сооружение	1, кирпичный	-	-	0	0	0	0	359,5	359,5		
г. Иркутск	38-36-00003-229	38-36-00003-3-229	земельный участок	земельный	промышленность	Иркутская область, г. Иркутск, Свердловский район, ул. Николая Волкова, 9	1928	1928	земли населенных пунктов	для эксплуатации существующего промышленного здания	-	-	-	-	0	0	0	0	77,12	1928	4488,114	
г. Иркутск	38-36-00003-40381	38-36-00003-3-229	здание	земельный	промышленность	Иркутская область, г. Иркутск, ул. Николая Волкова, 9	26	26	частная	земли населенных пунктов	проходная	2, деревянный	-	-	0	0	0	0	0	26		
г. Иркутск	38-36-00003-40381	38-36-00003-3-229	здание	земельный	промышленность	Иркутская область, г. Иркутск, ул. Николая Волкова, 9	550	550	земли населенных пунктов	для эксплуатации зданий несамообслуживаемого типа	админ. Здание	-	-	-	0	0	0	0	0	550		
г. Иркутск	38-36-00003-3179	38-36-00003-3-3179	земельный участок	земельный	строительство	Иркутская область, г. Иркутск, Свердловский район, ул. Набережная Иркутта, 1	994	994	земли населенных пунктов	для размещения объектов административно-делового назначения	-	-	-	-	0	0	0	0	24,85	994	1771,238	
г. Иркутск	38-36-00003-36044	38-36-00003-3-3179	здание	земельный	деможизнь	Иркутская область, г. Иркутск, ул. Набережная Иркутта, д. 1	527,7	527,7	частная	земли населенных пунктов	-	-	-	-	0	0	0	0	0	527,7		
г. Иркутск	38-36-00003-35	38-36-00003-3-25	земельный участок	земельный	промышленность	Иркутская область, г. Иркутск, р. Свердловский, ул. Набережная Иркутта, 30 а	7410	7410	земли населенных пунктов	для эксплуатации существующих объектов промышленного назначения	-	-	-	-	0	0	0	0	0	7410	12737,61	
г. Иркутск	38-36-00003-35	38-36-00003-3-25	здание	земельный	промышленность	Иркутская область, г. Иркутск, р. Свердловский, ул. Набережная Иркутта, 30 а	467,5	467,5	земли населенных пунктов	для эксплуатации зданий несамообслуживаемого типа	админ. Здание	-	-	-	0	0	0	0	0	467,5		
г. Иркутск	38-36-00003-35	38-36-00003-3-25	здание	земельный	промышленность	Иркутская область, г. Иркутск, р. Свердловский, ул. Набережная Иркутта, 30 а	810,75	810,75	земли населенных пунктов	для эксплуатации зданий несамообслуживаемого типа	сооружение	-	-	-	0	0	0	0	0	810,75		
г. Иркутск	38-36-00003-33145	38-36-00003-3-3145	земельный участок	земельный	склады	Иркутская область, г. Иркутск	977	977	земли населенных пунктов	для эксплуатации зданий несамообслуживаемого типа	-	-	-	-	0	0	0	0	0	977	2802,044	
г. Иркутск	38-36-00003-33145	38-36-00003-3-3145	здание	земельный	склады	Иркутская область, г. Иркутск	1335,25	1335,25	земли населенных пунктов	для эксплуатации зданий несамообслуживаемого типа	склад	-	-	-	0	0	0	0	0	1335,25		
г. Иркутск	38-36-00003-33144	38-36-00003-3-3144	земельный участок	земельный	склады	Иркутская область, г. Иркутск	4523	4523	земли населенных пунктов	для эксплуатации зданий несамообслуживаемого типа	-	-	-	-	0	0	0	0	0	4523	10581,13	
г. Иркутск	38-36-00003-33144	38-36-00003-3-3144	здание	земельный	склады	Иркутская область, г. Иркутск	676	676	земли населенных пунктов	для эксплуатации зданий несамообслуживаемого типа	сооружение	-	-	-	0	0	0	0	0	676		
г. Иркутск	38-36-00003-33144	38-36-00003-3-3144	здание	земельный	административное	Иркутская область, г. Иркутск	1018,5	1018,5	земли населенных пунктов	для размещения объектов административно-делового назначения	админ. Здание	-	-	-	0	0	0	0	0	1018,5		
г. Иркутск	38-36-00003-33144	38-36-00003-3-3144	здание	земельный	торговая	Иркутская область, г. Иркутск	247,5	247,5	земли населенных пунктов	для размещения объектов административно-делового назначения	торговое	-	-	-	0	0	0	0	0	247,5		
г. Иркутск	38-36-00003-359	38-36-00003-3-359	земельный участок	земельный	склады	Иркутская обл., г. Иркутск, р. Свердловский, ул. Николая Волкова, 9 а	773,25	773,25	земли населенных пунктов	для размещения объектов административно-делового назначения	склад	-	-	-	0	0	0	0	0	773,25	2шт	
г. Иркутск	38-36-00003-360	38-36-00003-3-360	земельный участок	земельный	административное	Иркутская обл., г. Иркутск, р. Свердловский, ул. Николая Волкова, 9 а	4483	4483	земли населенных пунктов	для размещения объектов административно-делового назначения	под обустройство разгрузочной площадки и площадки для складов для бытового назначения	-	-	-	0	0	0	0	0	4483	10497,39	
г. Иркутск	38-36-00003-360	38-36-00003-3-360	здание	земельный	административное	Иркутская обл., г. Иркутск, р. Свердловский, ул. Николая Волкова, 9 а	518	518	земли населенных пунктов	для размещения объектов административно-делового назначения	админ. Здание	-	-	-	0	0	0	0	0	518	2974,32	
г. Иркутск	38-36-00003-33919	38-36-00003-3-33919	земельный участок	земельный	торговая	Иркутская обл., г. Иркутск, р. Свердловский, ул. Николая Волкова, 9 а	1147,5	1147,5	земли населенных пунктов	для размещения объектов административно-делового назначения	админ. Здание	-	-	-	0	0	0	0	0	1147,5		
г. Иркутск	38-36-00003-33919	38-36-00003-3-33919	здание	земельный	торговая	Иркутская обл., г. Иркутск, р. Свердловский, ул. Николая Волкова, 9 а	520	520	частная	земли населенных пунктов	для размещения объектов административно-делового назначения	Историко-развлекательный вид использования, предпринимательство	-	-	0	0	0	0	0	520	3041,376	
г. Иркутск	38-36-00003-33919	38-36-00003-3-33919	здание	земельный	промышленность	Иркутская область, г. Иркутск	96	96	земли населенных пунктов	для размещения объектов административно-делового назначения	сооружение	-	-	-	0	0	0	0	0	96		
г. Иркутск	38-36-00003-33919	38-36-00003-3-33919	земельный участок	земельный	промышленность	Иркутская область, г. Иркутск	39	39	земли населенных пунктов	для размещения объектов административно-делового назначения	под междоуличный путь и подорожные пути колесного трамвая	-	-	-	0	0	0	0	0	39	53,30888	
г. Иркутск	38-36-00003-40757	38-36-00003-3-40757	земельный участок	земельный	многоквартирная застройка	Иркутская область, г. Иркутск, ул. Ивана Сидова	1894	1894	земли населенных пунктов	для эксплуатации зданий несамообслуживаемого типа	для эксплуатации зданий несамообслуживаемого типа (2, 1)	-	-	-	0	0	0	0	947	1894	3655,884	
г. Иркутск	38-36-00003-31594	38-36-00003-3-31594	дом	земельный	деможизнь	Иркутская область, г. Иркутск, ул. Ивана Сидова	198	198	земли населенных пунктов	для эксплуатации зданий несамообслуживаемого типа	жилой дом	-	-	-	0	0	0	0	0	198	198	2шт
г. Иркутск	38-36-00003-31594	38-36-00003-3-31594	земельный участок	земельный	промышленность	Иркутская область, г. Иркутск	2892	2892	земли населенных пунктов	для эксплуатации зданий несамообслуживаемого типа	под междоуличный путь и подорожные пути колесного трамвая	-	-	-	0	0	0	0	0	2892	3953,133	
г. Иркутск	38-36-00003-40763	38-36-00003-3-40763	земельный участок	земельный	многоквартирная застройка	Российская Федерация, Иркутская область, город Иркутск, ул. Николая Волкова	1212	1212	земли населенных пунктов	для эксплуатации зданий несамообслуживаемого типа	для эксплуатации зданий несамообслуживаемого типа (2, 1)	-	-	-	0	0	0	0	666,6	1212	2147,022	
г. Иркутск	38-36-00003-40763	38-36-00003-3-40763	дом	земельный	деможизнь	Российская Федерация, Иркутская область, город Иркутск, ул. Николая Волкова	95	95	земли населенных пунктов	для эксплуатации зданий несамообслуживаемого типа	жилой дом	-	-	-	0	0	0	0	0	95	95	1шт
г. Иркутск	38-36-00003-40768	38-36-00003-3-40768	земельный участок	земельный	многоквартирная застройка	Иркутская область, г. Иркутск, ул. Николая Волкова	2975	2975	земли населенных пунктов	для эксплуатации зданий несамообслуживаемого типа	для эксплуатации зданий несамообслуживаемого типа (2, 1)	-	-	-	0	0	0	0	2826,25	2975	5265,363	
г. Иркутск	38-36-00003-35555	38-36-00003-3-35555	земельный участок	земельный	деможизнь	Иркутская область, г. Иркутск, ул. Николая Волкова	432	432	земли населенных пунктов	для эксплуатации зданий несамообслуживаемого типа	жилой дом	-	-	-	0	0	0	0	0	432	432	2шт
г. Иркутск	38-36-00003-35555	38-36-00003-3-35555	земельный участок	земельный	многоквартирная застройка	Иркутская область, г. Иркутск, Свердловский район, ул. Николая Волкова, 5	209	209	общественность публично-правовые образования	земли населенных пунктов	для эксплуатации зданий несамообслуживаемого типа	-	-	-	0	0	0	0	209	209	369,7356	
г. Иркутск	38-36-00003-36550	38-36-00003-3-36550	земельный участок	земельный	многоквартирная застройка	Российская Федерация, Иркутская область, город Иркутск, улица Николая Волкова, земельный участок 12	701	701	общественность публично-правовые образования	земли населенных пунктов	для эксплуатации зданий несамообслуживаемого типа	-	-	-	0	0	0	0	701	701	1237,938	
г. Иркутск	38-36-00003-36549	38-36-00003-3-36549	земельный участок	земельный	многоквартирная застройка	Российская Федерация, Иркутская область, город Иркутск, улица Николая Волкова, земельный участок 10	976	976	общественность публично-правовые образования	земли населенных пунктов	для эксплуатации зданий несамообслуживаемого типа	-	-	-	0	0	0	0	976	976	1723,958	
г. Иркутск	38-36-00003-35668																					



Район	Кадастровый номер объекта	Кадастровый номер земельного участка, на котором расположен объект	Тип (вид) объекта недвижимости (земельный участок, здание, сооружение и/или объект незавершенного строительства)	Статус объекта	Видеальность	Адрес	Площадь объекта, кв. м	Площадь застроенной территории, кв. м (на уровне)	Форма собственности	Категория земель	Разрешенный вид использования	Наименование ОПС	Характеристики ОПС (площадь, материал, количество)	Вид назначения по назначению	4000	4400	4800	5200	5600	6000	Кадастровая стоимость участка, руб.	примечание
г. Иркутск	38-36-00003-2959	38-36-00003-2959	земельный участок	Утильный	домовладения	Иркутская обл., г. Иркутск, ул. Иркутская, 2/1	540	216	-	Земли населенных пунктов	для эксплуатации складского назначения индивидуального жилого дома (с служебным хозяйственным строением)	-	-	дом	0	0	0	0	0	216	952,336	
г. Иркутск	38-36-00003-36111	38-36-00003-36111	земельный участок	Утильный	склады	Российская Федерация, Иркутская область, г. Иркутск, ул. Набережная Иркутск	5017	225,769	частная	Земли населенных пунктов	склады	-	-	склад	0	0	0	0	0	225,769	1197,12	
г. Иркутск	38-36-00003-258	38-36-00003-258	земельный участок	Утильный	склады	Иркутская область, в Свердловском районе г. Иркутск, ул. Набережная Иркутск, 1	3676	1470,4	-	Земли населенных пунктов	для эксплуатации складского назначения	-	-	склад	0	0	0	0	0	1470,4	8653,561	
г. Иркутск	38-36-00003-258	38-36-00003-258	здание	административное	административное	Иркутская область, в Свердловском районе г. Иркутск, ул. Набережная Иркутск, 1	98	98	-	Земли населенных пунктов	-	админ. Здание	-	админ. Здание	0	0	0	0	0	98	98	
г. Иркутск	38-36-00003-2849	38-36-00003-2849	земельный участок	Утильный	склады	Иркутская область, г. Иркутск, ул. Набережная Иркутск, 1	3204	1602	-	Земли населенных пунктов	под эксплуатацию склада складского назначения	-	-	склад	0	0	0	0	0	1602	7940,197	
г. Иркутск	38-36-00003-2849	38-36-00003-2849	здание	склады	склады	Иркутская область, г. Иркутск, ул. Набережная Иркутск, 1	1955	1955	-	Земли населенных пунктов	-	склад	-	склад	0	0	0	0	0	1955	7940,197	
г. Иркутск	38-36-00003-3474	38-36-00003-3474	земельный участок	Утильный	домовладения	Иркутская область, г. Иркутск, Свердловский район, ул. Набережная Иркутск, 33	419	419	-	Земли населенных пунктов	для эксплуатации существующего индивидуального жилого дома (с служебным хозяйственным строением)	-	-	жилой дом	0	0	0	0	419	419	746,893	
г. Иркутск	38-36-00003-3474	38-36-00003-3474	дом	домовладения	домовладения	Иркутская область, г. Иркутск, Свердловский район, ул. Набережная Иркутск, 33	60	60	-	Земли населенных пунктов	-	-	-	жилой дом	0	0	0	0	60	60	746,893	
г. Иркутск	38-36-00003-3474	38-36-00003-3474	сооружение	домовладения	домовладения	Иркутская область, г. Иркутск, Свердловский район, ул. Набережная Иркутск, 33	103	103	-	Земли населенных пунктов	-	-	-	сооружение	0	0	0	0	103	103	746,893	
г. Иркутск	38-36-00003-2982	38-36-00003-2982	земельный участок	Утильный	склады	Иркутская область, г. Иркутск, ул. Набережная Иркутск, 29	1463	1463	-	Земли населенных пунктов	для эксплуатации здания склада	-	-	склад	0	0	0	0	0	1463	1420,128	
г. Иркутск	38-36-00003-2960	38-36-00003-2960	здание	административное	административное	Иркутская область, г. Иркутск, ул. Набережная Иркутск, 29	700,4	700,4	-	Земли населенных пунктов	-	админ. Здание	-	админ. Здание	0	0	0	0	0	700,4	1420,128	
г. Иркутск	38-36-00003-29479	38-36-00003-29479	земельный участок	Утильный	благоустройство	Иркутская область, г. Иркутск, по ул. Набережная Иркутск, 29	4637	4637	-	Земли населенных пунктов	для благоустройства территории	-	-	благоустройство	0	0	0	0	0	4637	1675,161	
г. Иркутск	38-36-00003-40781	38-36-00003-40781	земельный участок	Утильный	многоквартирная застройка	Российская Федерация, Иркутская область, город Иркутск	21391	9625,99	-	Земли населенных пунктов	многоквартирные жилые дома	-	-	жилой дом	0	0	0	0	0	9625,99	18037,05	
г. Иркутск	38-36-00003-40781	38-36-00003-40781	земельный участок	Утильный	многоквартирная застройка	Иркутская область, г. Иркутск, ул. Набережная Иркутск, 1	604,5	604,5	-	Земли населенных пунктов	-	-	-	сооружение	0	0	0	0	0	604,5	18037,05	2шт
г. Иркутск	38-36-00003-269	38-36-00003-269	земельный участок	Утильный	промышленность	Иркутская область, г. Иркутск, ул. Набережная Иркутск, 1	727	58,36	-	Земли населенных пунктов	под эксплуатацию складского назначения	-	-	склад	0	0	0	0	0	58,36	993,7508	
г. Иркутск	38-36-00003-3146	38-36-00003-3146	земельный участок	Утильный	промышленность	Иркутская область, г. Иркутск, Свердловский район, ул. Набережная Иркутск, 2	11232	785,54	-	Земли населенных пунктов	под производственное здание	-	-	здание	0	0	0	0	0	785,54	20237,88	
г. Иркутск	38-36-00003-3146	38-36-00003-3146	здание	промышленность	промышленность	Иркутская область, г. Иркутск, Свердловский район, ул. Набережная Иркутск, 2	1878,5	1878,5	-	Земли населенных пунктов	-	-	-	сооружение	0	0	0	0	0	1878,5	20237,88	
г. Иркутск	38-36-00003-3146	38-36-00003-3146	здание	административное	административное	Иркутская область, г. Иркутск, Свердловский район, ул. Набережная Иркутск, 2	818	818	-	Земли населенных пунктов	-	-	-	админ. Здание	0	0	0	0	0	818	20237,88	
г. Иркутск	38-36-00003-3146	38-36-00003-3146	здание	склады	склады	Иркутская область, г. Иркутск, Свердловский район, ул. Набережная Иркутск, 2	922	922	-	Земли населенных пунктов	-	-	-	склад	0	0	0	0	0	922	20237,88	
г. Иркутск	38-36-00003-35095	38-36-00003-35095	земельный участок	Утильный	торговля	Российская Федерация, Иркутская область, город Иркутск, ул. ул. Набережная Иркутск, земельный участок 1	62975	5038	частная	Земли населенных пунктов	условно-разрешенный вид объектов торговой недвижимости	-	-	жилой дом	362,8872	604,8119	864,017	1234,31	1763,3	5038	393568,3	
г. Иркутск	38-36-00003-58	38-36-00003-58	дом	многоквартирная застройка	многоквартирная застройка	Иркутская область, г. Иркутск, ул. Набережная Иркутск, 1	2	59,5	-	Земли населенных пунктов	-	-	-	жилой дом	0	0	0	0	0	59,5	4	
г. Иркутск	38-36-00003-132	38-36-00003-132	дом	многоквартирная застройка	многоквартирная застройка	Иркутская область, г. Иркутск, ул. Набережная Иркутск, 1	132	132	-	Земли населенных пунктов	-	-	-	жилой дом	0	0	0	0	0	132	4	
г. Иркутск	38-36-00003-169	38-36-00003-169	дом	многоквартирная застройка	многоквартирная застройка	Иркутская область, г. Иркутск, ул. Набережная Иркутск, 1	169	169	-	Земли населенных пунктов	-	-	-	жилой дом	0	0	0	0	0	169	4	
г. Иркутск	38-36-00003-642	38-36-00003-642	дом	многоквартирная застройка	многоквартирная застройка	Иркутская область, г. Иркутск, ул. Набережная Иркутск, 1	15	642	-	Земли населенных пунктов	-	-	-	жилой дом	0	0	0	0	0	642	121	
г. Иркутск	38-36-00003-556,5	38-36-00003-556,5	дом	многоквартирная застройка	многоквартирная застройка	Иркутская область, г. Иркутск, ул. Набережная Иркутск, 1	16	556,5	-	Земли населенных пунктов	-	-	-	жилой дом	0	0	0	0	0	556,5	121	
г. Иркутск	38-36-00003-367,5	38-36-00003-367,5	дом	многоквартирная застройка	многоквартирная застройка	Иркутская область, г. Иркутск, ул. Набережная Иркутск, 1	43	367,5	-	Земли населенных пунктов	-	-	-	жилой дом	0	0	0	0	0	367,5	221	
г. Иркутск	38-36-00003-367,5	38-36-00003-367,5	дом	многоквартирная застройка	многоквартирная застройка	Иркутская область, г. Иркутск, ул. Набережная Иркутск, 1	41	367,5	-	Земли населенных пунктов	-	-	-	жилой дом	0	0	0	0	0	367,5	221	
г. Иркутск	38-36-00003-379,5	38-36-00003-379,5	дом	многоквартирная застройка	многоквартирная застройка	Иркутская область, г. Иркутск, ул. Набережная Иркутск, 1	36	379,5	-	Земли населенных пунктов	-	-	-	жилой дом	0	0	0	0	0	379,5	221	
г. Иркутск	38-36-00003-387,5	38-36-00003-387,5	дом	многоквартирная застройка	многоквартирная застройка	Иркутская область, г. Иркутск, ул. Набережная Иркутск, 1	42	387,5	-	Земли населенных пунктов	-	-	-	жилой дом	0	0	0	0	0	387,5	221	
г. Иркутск	38-36-00003-181,5	38-36-00003-181,5	дом	многоквартирная застройка	многоквартирная застройка	Иркутская область, г. Иркутск, ул. Набережная Иркутск, 1	34	181,5	-	Земли населенных пунктов	-	-	-	жилой дом	0	0	0	0	0	181,5	4	
г. Иркутск	38-36-00003-345	38-36-00003-345	дом	многоквартирная застройка	многоквартирная застройка	Иркутская область, г. Иркутск, ул. Набережная Иркутск, 1	30	345	-	Земли населенных пунктов	-	-	-	жилой дом	0	0	0	0	0	345	221	
г. Иркутск	38-36-00003-396,5	38-36-00003-396,5	дом	многоквартирная застройка	многоквартирная застройка	Иркутская область, г. Иркутск, ул. Набережная Иркутск, 1	28	396,5	-	Земли населенных пунктов	-	-	-	жилой дом	0	0	0	0	0	396,5	221	
г. Иркутск	38-36-00003-455	38-36-00003-455	дом	многоквартирная застройка	многоквартирная застройка	Иркутская область, г. Иркутск, ул. Набережная Иркутск, 1	27	455	-	Земли населенных пунктов	-	-	-	жилой дом	0	0	0	0	0	455	221	
г. Иркутск	38-36-00003-273	38-36-00003-273	дом	многоквартирная застройка	многоквартирная застройка	Иркутская область, г. Иркутск, ул. Набережная Иркутск, 1	35	273	-	Земли населенных пунктов	-	-	-	жилой дом	0	0	0	0	0	273	4	
г. Иркутск	38-36-00003-40543	38-36-00003-40543	сооружение	торговля	торговля	Иркутская область, г. Иркутск, Свердловский район, по ул. Тургнева	2068	206	-	Земли населенных пунктов	владельческие участки (территории) объектов пользования	-	-	сооружение	0	0	0	0	0	206	6882,063	
г. Иркутск	38-36-00003-2647	38-36-00003-2647	земельный участок	Утильный	благоустройство	Иркутская область, г. Иркутск, Свердловский район, ул. 2-е Малеендоронская, 4	472131	4721,31	частная	Земли населенных пунктов	под благоустройство территории	-	-	благоустройство	0	129,654	185,22	264,6	378	540	6882,063	
г. Иркутск	38-36-00003-2648	38-36-00003-2648	земельный участок	Утильный	курорты	Иркутская область, г. Иркутск, Свердловский район, ул. 2-е Малеендоронская, 4	119433	2863,92	-	Земли населенных пунктов	курорты	-	-	курорт	0	0	20896	23217,78	25199,53	2863,92	106451	
г. Иркутск	38-36-00003-11591	38-36-00003-11591	земельный участок	Утильный	инфраструктура	Иркутская область, г. Иркутск, Свердловский район, пос. Мельниково, р. Иркутск	7959	7959	-	Земли населенных пунктов	для эксплуатации Иркутской областной станции и элеватора	-	-	жилой дом	0	4775,4	7959	7959	7959	7959	15737,65	
г. Иркутск	38-36-00003-11591	38-36-00003-11591	административное здание	административное	административное	Иркутская область, г. Иркутск, Свердловский район, пос. Мельниково, р. Иркутск	80,5	80,5	-	Земли населенных пунктов	-	админ. Здание	-	админ. Здание	0	80,5	80,5	80,5	80,5	80,5	15737,65	
г. Иркутск	38-36-00003-184,5	38-36-00003-184,5	земельный участок	Утильный	инфраструктура	Иркутская область, г. Иркутск, Свердловский район, пос. Мельниково, р. Иркутск	184,5	184,5	-	Земли населенных пунктов	-	-	-	сооружение	0	0	184,5	184,5	184,5	184,5	184,5	2шт
г. Иркутск	38-36-00003-883	38-36-00003-883	земельный участок	Утильный	домовладения	Иркутская обл., г. Иркутск, ул. Мамонтова, 1	822	822	-	Земли населенных пунктов	под эксплуатацию индивидуального жилого дома (с служебным хозяйственным строением)	-	-	жилой дом	0	0	0	822	822	822	1309,829	
г. Иркутск	38-36-00003-21538	38-36-00003-21538	дом	Утильный	домовладения	Иркутская обл., г. Иркутск, ул. Мамонтова, 1	119,4	119,4	-	Земли населенных пунктов	-	-	-	жилой дом	0	0	119,4	119,4	119,4	119,4	119,4	
г. Иркутск	38-36-00003-1283	38-36-00003-1283	сооружение	домовладения	домовладения	Иркутская обл., г. Иркутск, ул. Мамонтова, 1	122,5	122,5	-	Земли населенных пунктов	-	-	-	сооружение	0	0	122,5	122,5	122,5	122,5	122,5	
г. Иркутск	38-36-00003-1901	38-36-00003-1901	земельный участок	Утильный	домовладения	Иркутская область, г. Иркутск, Свердловский район, ул. Мамонтова, 43	800	800	-	Земли населенных пунктов	под строительство индивидуального жилого дома	-	-	жилой дом	0	0	800	800	800	800	1268,376	
г. Иркутск	38-36-00003-1901	38-36-00003-1901	дом	домовладения	домовладения	Иркутская область, г. Иркутск, Свердловский район, ул. Мамонтова, 43	92	92	-	Земли населенных пунктов	-	-	-	жилой дом	0	0	92	92	92	92	1268,376	
г. Иркутск	38-36-00003-1901	38-36-00003-1901	сооружение	домовладения	домовладения	Иркутская область, г. Иркутск, Свердловский район, ул. Мамонтова, 43	37,5	37,5	-	Земли населенных пунктов	-	-	-	сооружение	0	0	37,5	37,5	37,5	37,5	1268,376	
г. Иркутск	38-36-00003-892	38-36-00003-892	дом	домовладения	домовладения	Иркутская область, г. Иркутск, Свердловский район, ул. Мамонтова, 3	38,5	38,5	-	Земли населенных пунктов	-	-	-	жилой дом	0	0	38,5	38,5	38,5	38,5	1268,376	
г. Иркутск	38-36-00003-1892	38-36-00003-1892	земельный участок	Утильный	домовладения	Иркутская область, г. Иркутск, Свердловский район, ул. Мамонтова, 3	496	496	-</													



Район	Кадастровый номер объекта	Кадастровый номер земельного участка, на котором расположен объект	Тип (вид) объекта недвижимости (земельный участок, здание, сооружение или, подпадающее под действие)	Статус объекта	Видеальность	Адрес	Площадь объекта, кв. м	Площадь застроенной территории, кв. м (на уровне)	Форма собственности	Категория земель	Разрешенный вид использования	Наименование ОПС	Характеристики ОПС (площадь, материал, количество)	Вид негосударственной собственности	4000	4400	4800	5200	5600	6000	Кадастровая стоимость участка, тыс. руб.	примечание	
г. Иркутск	38-36-000031-80	38-36-000031-180	земельный участок	Учтенный	домовладения	Иркутская обл., г. Иркутск, Свердловский район, пер. 4-й Иркутский, 1	744	744	Земли населенных пунктов	для использования существующего индивидуального жилого дома со служебно-хозяйственными строениями	-	-	-	0	0	0	0	0	0	744	1134,198		
г. Иркутск		38-36-000031-180	дом		домовладения	Иркутская обл., г. Иркутск, Свердловский район, пер. 4-й Иркутский, 1	66,5	66,5	Земли населенных пунктов	-	-	-	-	-	0	0	0	0	0	0	66,5		
г. Иркутск		38-36-000031-180	сооружение		домовладения	Иркутская обл., г. Иркутск, Свердловский район, пер. 4-й Иркутский, 1	64	64	Земли населенных пунктов	-	-	сооружение	-	-	0	0	0	0	0	0	64		
г. Иркутск	38-36-000031-22853	38-36-000031-122853	земельный участок	Учтенный	домовладения	Российская Федерация, Иркутская область, город Иркутск, переулок 4-й Иркутский, земельный участок 2	999	999	частная	Земли населенных пунктов	для индивидуального жилищного строительства	-	-	-	0	0	0	0	0	14985	999	1527,321	
г. Иркутск		38-36-000031-122853	дом		домовладения	Российская Федерация, Иркутская область, город Иркутск, переулок 4-й Иркутский, земельный участок 2	75	75	Земли населенных пунктов	-	-	жилой дом	-	-	0	0	0	0	0	0	75		
г. Иркутск	38-36-000031-26260	38-36-000031-136260	земельный участок	Учтенный	общего пользования	Российская Федерация, Иркутская область, г. Иркутск, пер. 4-й Иркутский	2490	2490	Земли населенных пунктов	земельные участки (территории) общего пользования	-	-	-	-	0	0	622,5	1245	1867,5	2490	5,8115		
г. Иркутск			дом		домовладения	Иркутская обл., г. Иркутск, Свердловский район, пер. 4-й Иркутский	93,5	93,5	Земли населенных пунктов	-	-	жилой дом	-	-	0	0	0	0	0	0	93,5		
г. Иркутск			сооружение		домовладения	Иркутская обл., г. Иркутск, Свердловский район, пер. 4-й Иркутский	149,5	149,5	Земли населенных пунктов	-	-	сооружение	-	-	0	0	0	0	0	0	149,5	Друг	
г. Иркутск	38-36-000031-1095	38-36-000031-11095	земельный участок	Учтенный	домовладения	Иркутская область, в Свердловском районе г. Иркутска по ул. Еловак, 27 а	705	705	Земли населенных пунктов	для использования существующего индивидуального жилого дома со служебно-хозяйственными строениями	-	-	-	-	0	0	0	0	0	0	705	1070,275	
г. Иркутск		38-36-000031-1095	дом		домовладения	Иркутская область, в Свердловском районе г. Иркутска по ул. Еловак, 27 а	70,8	70,8	частная	Земли населенных пунктов	-	-	жилой дом	2, деревянные	0	0	0	0	0	0	70,8		
г. Иркутск	38-36-000031-1814	38-36-000031-11814	земельный участок	Учтенный	домовладения	Иркутская область, г. Иркутск, Свердловский район, ул. Еловак, 29	625	62,5	Земли населенных пунктов	для использования индивидуального жилого дома со служебно-хозяйственными строениями	-	-	-	-	0	0	0	0	0	0	562,5	948,0125	
г. Иркутск		38-36-000031-11814	сооружение		домовладения	Иркутская область, г. Иркутск, Свердловский район, ул. Еловак, 29	82,5	82,5	Земли населенных пунктов	-	-	сооружение	-	-	0	0	0	0	0	0	82,5		
г. Иркутск	38-36-000031-1864	38-36-000031-11864	земельный участок	Учтенный	домовладения	Иркутская область, г. Иркутск, Свердловский район, ул. Еловак, 29	525	25,2	Земли населенных пунктов	для использования индивидуального жилого дома со служебно-хозяйственными строениями	-	-	-	-	0	0	0	0	0	0	25,2	796,0785	
г. Иркутск		38-36-000031-1864	дом		домовладения	Иркутская область, г. Иркутск, Свердловский район, ул. Еловак, 29	62,8	62,8	частная	Земли населенных пунктов	-	-	жилой дом	2, деревянные	0	0	0	0	0	0	62,8		
г. Иркутск	38-36-000031-1746	38-36-000031-11746	земельный участок	Учтенный	домовладения	Иркутская обл., г. Иркутск, ул. Еловак, 31	691	26,78	Земли населенных пунктов	индивидуальный жилой дом	-	-	-	-	0	0	0	0	0	0	26,78	1350,4	
г. Иркутск	38-36-000031-643	38-36-000031-11643	земельный участок	Учтенный	домовладения	Иркутская обл., г. Иркутск, пер. 4-й Иркутский, 4	1454	1533,3	Земли населенных пунктов	земли под индивидуальной жилой застройкой	-	-	-	-	0	0	0	0	0	0	1533,3	2459,333	
г. Иркутск	38-36-000031-22757	38-36-000031-11643	дом		домовладения	Иркутская область, г. Иркутск, пер. Иркутский 4-й, д. 4	94,4	94,4	частная	Земли населенных пунктов	-	-	жилой дом	2, деревянные	0	0	0	0	0	0	94,4		
г. Иркутск	38-36-000031-430	38-36-000031-11430	земельный участок	Учтенный	домовладения	Иркутская обл., г. Иркутск, ул. Еланская, 14	720	288	частная	Земли населенных пунктов	для использования существующего индивидуального жилого дома со служебно-хозяйственными строениями	-	-	-	-	0	0	0	0	0	288	1099,267	
г. Иркутск		38-36-000031-11430	дом		домовладения	Иркутская обл., г. Иркутск, ул. Еланская, 14	70	70	Земли населенных пунктов	-	-	жилой дом	-	-	0	0	0	0	0	0	70		
г. Иркутск	38-36-000031-1722	38-36-000031-11722	земельный участок	Учтенный	домовладения	Иркутская обл., в Свердловском районе г. Иркутска, ул. Еланская, 12	930	930	Земли населенных пунктов	для использования индивидуального жилого дома со служебно-хозяйственными строениями	-	-	-	-	0	0	0	0	0	0	27,8	930	1423,114
г. Иркутск		38-36-000031-1722	дом		домовладения	Иркутская обл., в Свердловском районе г. Иркутска, ул. Еланская, 12	136	136	Земли населенных пунктов	-	-	жилой дом	-	-	0	0	0	0	0	0	136		
г. Иркутск	38-36-000031-25024	38-36-000031-115024	земельный участок	Учтенный	домовладения	Российская Федерация, Иркутская область, г. Иркутск, ул. Еланская	730	730	частная	Земли населенных пунктов	-	-	-	-	0	0	0	0	183,5	147,3	730	1220,426	
г. Иркутск		38-36-000031-25024	дом		домовладения	Российская Федерация, Иркутская область, г. Иркутск, ул. Еланская	52,25	52,25	Земли населенных пунктов	-	-	жилой дом	-	-	0	0	0	0	0	0	52,25	52,25	
г. Иркутск	38-36-000031-25023	38-36-000031-115023	земельный участок	Учтенный	домовладения	Российская Федерация, Иркутская область, городской округ город Иркутск, город Иркутск, улица Еланская, 8	730	730	частная	Земли населенных пунктов	индивидуальный жилой дом	-	-	-	-	0	0	292	719,05	730	730	1124,149	
г. Иркутск	38-36-000031-26416	38-36-000031-115023	дом		домовладения	Российская Федерация, Иркутская область, городской округ город Иркутск, город Иркутск, улица Еланская, 8	118,7	118,7	частная	Земли населенных пунктов	-	-	жилой дом	2, деревянные	0	0	118,7	118,7	118,7	118,7	118,7		
г. Иркутск	38-36-000031-1724	38-36-000031-11724	земельный участок	Учтенный	домовладения	Иркутская обл., г. Иркутск, ул. Еланская, 6	1135	1135	частная	Земли населенных пунктов	для индивидуального жилищного строительства	-	-	-	-	0	0	1123,65	1135	1135	1135	1658,087	
г. Иркутск		38-36-000031-1724	дом		домовладения	Иркутская обл., г. Иркутск, ул. Еланская, 6	63	63	Земли населенных пунктов	-	-	жилой дом	-	-	0	0	63	63	63	63	63		
г. Иркутск	38-36-000031-22443	38-36-000031-112443	земельный участок	Учтенный	домовладения	Российская Федерация, Иркутская область, город Иркутск, улица Еланская, земельный участок 4	400	400	частная	Земли населенных пунктов	для индивидуального жилищного строительства	-	-	-	-	0	0	400	400	400	400	618,636	
г. Иркутск	38-36-000031-22442	38-36-000031-112442	земельный участок	Учтенный	домовладения	Российская Федерация, Иркутская область, город Иркутск, улица Еланская, земельный участок 4	409	409	частная	Земли населенных пунктов	для индивидуального жилищного строительства	-	-	-	-	0	0	409	409	409	409	633,473	
г. Иркутск	38-36-000031-18496	38-36-000031-112442	дом		домовладения	Иркутская область, г. Иркутск, ул. Еланская, д. 4	125,3	125,3	частная	Земли населенных пунктов	-	-	жилой дом	2, рубльчат	0	0	125,3	125,3	125,3	125,3	125,3		
г. Иркутск			дом		домовладения	Иркутская область, г. Иркутск, ул. Еланская, д. 4	160,75	160,75	Земли населенных пунктов	-	-	жилой дом	-	-	0	0	160,75	160,75	160,75	160,75	160,75	Друг	
г. Иркутск			сооружение		домовладения	Иркутская область, г. Иркутск, ул. Еланская, д. 4	196,25	196,25	Земли населенных пунктов	-	-	сооружение	-	-	0	0	196,25	196,25	196,25	196,25	196,25	Друг	
г. Иркутск	38-36-000031-653	38-36-000031-11653	земельный участок	Учтенный	домовладения	Иркутская обл., г. Иркутск, пер. 4-й Иркутский, 18	1315	1315	частная	Земли населенных пунктов	для индивидуального жилищного строительства	-	-	-	-	0	0	1315	1315	1315	1315	2042,471	
г. Иркутск	38-36-000031-20624	38-36-000031-11653	дом		домовладения	Иркутская обл., г. Иркутск, пер. 4-й Иркутский, 18	94,1	94,1	Земли населенных пунктов	-	-	жилой дом	1, прочие материалы	-	0	0	94,1	94,1	94,1	94,1	94,1		
г. Иркутск		38-36-000031-11653	сооружение		домовладения	Иркутская обл., г. Иркутск, пер. 4-й Иркутский, д. 18	38,5	38,5	Земли населенных пунктов	-	-	сооружение	-	-	0	0	38,5	38,5	38,5	38,5	38,5		
г. Иркутск	38-36-000031-652	38-36-000031-11652	земельный участок	Учтенный	домовладения	Иркутская обл., г. Иркутск, пер. 4-й Иркутский, 18	718	718	частная	Земли населенных пунктов	для индивидуального жилищного строительства	-	-	-	-	0	0	696,46	718	718	718	1112,62	
г. Иркутск		38-36-000031-11652	дом		домовладения	Иркутская обл., г. Иркутск, пер. 4-й Иркутский, 18	63,75	63,75	Земли населенных пунктов	-	-	жилой дом	-	-	0	0	63,75	63,75	63,75	63,75	63,75		
г. Иркутск		38-36-000031-11652	сооружение		домовладения	Иркутская обл., г. Иркутск, пер. 4-й Иркутский, 18	127,5	127,5	Земли населенных пунктов	-	-	сооружение	-	-	0	0	127,5	127,5	127,5	127,5	127,5		
г. Иркутск	38-36-000031-22783	38-36-000031-112783	земельный участок	Учтенный	домовладения	Российская Федерация, Иркутская область, городской округ город Иркутск, город Иркутск, переулок 4-й Иркутский, земельный участок 14	816	816	частная	Земли населенных пунктов	для использования индивидуального жилого дома со служебно-хозяйственными строениями	-	-	-	0	0	530,4	816	816	816	816	1261,528	
г. Иркутск	38-36-000031-26214	38-36-000031-112783	дом		домовладения	Российская Федерация, Иркутская область, городской округ город Иркутск, город Иркутск, переулок 4-й Иркутский, д. 14	144,1	144,1	частная	Земли населенных пунктов	-	-	жилой дом	1, прочие материалы	0	0	144,1	144,1	144,1	144,1	144,1		
г. Иркутск	38-36-000031-22788	38-36-000031-112788	земельный участок	Учтенный	домовладения	Российская Федерация, Иркутская область, городской округ город Иркутск, город Иркутск, переулок 4-й Иркутский, земельный участок 12	816	816	частная	Земли населенных пунктов	для использования индивидуального жилого дома со служебно-хозяйственными строениями	-	-	-	0	0	204	816	816	816	816	1257,293	
г. Иркутск	38-36-000031-414	38-36-000031-11414	земельный участок	Учтенный	домовладения	Иркутская обл., г. Иркутск, пер. 4-й Иркутский, 10	911	911	частная	Земли населенных пунктов	для использования индивидуального жилого дома со служебно-хозяйственными строениями	-	-	-	0	0	0	911	911	911	1139,797		
г. Иркутск		38-36-000031-11414	дом		домовладения	Иркутская обл., г. Иркутск, пер. 4-й Иркутский, 10	36	36	Земли населенных пунктов	-	-	жилой дом	-	-	0	0	0	36	36	36	36		
г. Иркутск	38-36-000031-1847	38-36-000031-11847	земельный участок	Учтенный	домовладения	Иркутская область, г. Иркутск, пер. 4-й Иркутский, 8	1342	1342	Земли населенных пунктов	-	-	-	-	-	0	0	1342	1342	1342	1342	2058,239		
г. Иркутск	38-36-000031-16271	38-36-000031-11647	дом		домовладения	Иркутская область, г. Иркутск, пер. Иркутский 4-й, д. 8	42,8	42,8	Земли населенных пунктов	-	-	жилой дом	1, прочие материалы	-	0	0	0	42,8	42,8	42,8	42,8		
г. Иркутск	38-36-000031-704	38-36-000031-11704	земельный участок	Учтенный	домовладения	Иркутская область, город Иркутск, Свердловский район, ул. Еланская, 1 а	555	555	частная	Земли населенных пунктов	для использования существующего индивидуального жилого дома со служебно-хозяйственными строениями	-	-	-	0	0	555	555	555	555	859,899		
г. Иркутск	38-36-000031-21489	38-36-000031-11704	дом		домовладения	Иркутская область, г. Иркутск, ул. Еланская, д. 1 а	94,1	94,1	частная	Земли населенных пунктов	-	-	жилой дом	2, деревянные	0	0	94,1	94,1	94,1	94,1	94,1		
г. Иркутск		38-36-000031-11704	сооружение		домовладения	Иркутская область, город Иркутск, Свердловский район, ул. Еланская, 1 а	72	72	Земли населенных пунктов	-	-	сооружение	-	-	0	0	72	72	72	72	72		
г. Иркутск		38-36-000031-11711	сооружение		домовладения	Иркутская область, г. Иркутск, Свердловский район, ул. Еланская, 1	46,75	46,75	Земли населенных пунктов	-	-	сооруж											

Район	Кадастровый номер участка	Кадастровый номер земельного участка, на котором расположен объект	Тип (вид) объекта недвижимости	Статус объекта	Вид деятельности	Адрес	Площадь объекта, кв. м	Площадь застроенной территории, кв. м (на уровне)	Форма собственности	Категория земель	Разрешенный вид использования	Наименование ОКС	Характеристика ОКС (площадь в м <sup>2</sup> , материал, количество)	Вид назначения по назначению	4000	4400	4800	5200	5600	6000	кадастровая стоимость участка, руб.	примечание	
г. Иркутск	38.36.000031.22718	38.36.000031.22718	земельный участок	Учтенный	домовладения	Иркутская область, г. Иркутск, ул. Набережная Кам, № 22	660	660	частная	Земли населенных пунктов	для индивидуального жилищного строительства	-	-	-	0	0	627	660	660	660	1011,285		
г. Иркутск	38.36.000031.20794	38.36.000031.20794	дом	Учтенный	домовладения	Иркутская область, г. Иркутск, ул. Набережная Кам, д. 22	41,4	41,4	частная	Земли населенных пунктов	-	1, деревянные	-	-	0	0	41,4	41,4	41,4	41,4	176,615		
г. Иркутск	38.36.000031.1660	38.36.000031.1660	земельный участок	Учтенный	домовладения	Иркутская область, г. Иркутск, Свердловский район, ул. Набережная Кам, 16	1122	1122	частная	Земли населенных пунктов	под эксплуатацию существующего индивидуального жилого дома со служебно-хозяйственными строениями	-	-	-	0	0	78,54	729,3	1110,78	1122	1736,615		
г. Иркутск	38.36.000031.1660	38.36.000031.1660	дом	Учтенный	домовладения	Иркутская область, г. Иркутск, Свердловский район, ул. Набережная Кам, 16	115,5	115,5	частная	Земли населенных пунктов	-	жилой дом	-	-	0	0	0	115,5	115,5	115,5			
г. Иркутск	38.36.000031.26343	38.36.000031.26343	здание	Учтенный	домовладения	Российская Федерация, Иркутская область, г. Иркутск, Свердловский район, ул. Набережная Кам, д. 15	17,8	17,8	частная	Земли населенных пунктов	-	летняя кухня	1, деревянные	-	-	0	0	0	0	17,8	17,8		
г. Иркутск	38.36.000031.26343	38.36.000031.26343	Баня	Учтенный	домовладения	Российская Федерация, Иркутская область, г. Иркутск, Свердловский район, ул. Набережная Кам, д. 15	109,3	109,3	частная	Земли населенных пунктов	-	Баня	2, деревянные	-	-	0	0	109,3	109,3	109,3	109,3		
г. Иркутск	38.36.000031.17576	38.36.000031.17576	земельный участок	Учтенный	домовладения	Иркутская область, г. Иркутск, Свердловский район, ул. Набережная Кам, 25	846	846	частная	Земли населенных пунктов	под эксплуатацию существующего индивидуального жилого дома со служебно-хозяйственными строениями	-	-	-	0	0	42,3	2326,5	465,3	846	1296,83		
г. Иркутск	38.36.000031.20816	38.36.000031.20816	дом	Учтенный	домовладения	Иркутская область, г. Иркутск, ул. Еланская, А, 7	115	115	частная	Земли населенных пунктов	-	жилой дом	-	-	0	0	0	0	115	115			
г. Иркутск	38.36.000031.20816	38.36.000031.20816	дом	Учтенный	домовладения	Иркутская область, г. Иркутск, ул. Еланская, А, 7	36,5	36,5	частная	Земли населенных пунктов	-	жилой дом	1, каркасно-засыпные	-	-	0	0	0	0	36,5	36,5		
г. Иркутск	38.36.000031.20884	38.36.000031.20884	дом	Учтенный	домовладения	Иркутская область, г. Иркутск, ул. Еланская, А, 7	47,1	47,1	частная	Земли населенных пунктов	-	жилой дом	1, деревянные	-	-	0	0	0	0	47,1	47,1		
г. Иркутск	38.36.000031.939	38.36.000031.939	земельный участок	Учтенный	домовладения	Иркутская область, г. Иркутск, ул. Набережная Кам, 21	457	457	частная	Земли населенных пунктов	для индивидуального жилищного строительства	-	-	-	0	0	0	0	0	457	697,474		
г. Иркутск	38.36.000031.1939	38.36.000031.1939	дом	Учтенный	домовладения	Иркутская область, г. Иркутск, ул. Набережная Кам, 21	80,75	80,75	частная	Земли населенных пунктов	-	жилой дом	-	-	0	0	0	0	0	80,75			
г. Иркутск	38.36.000031.1939	38.36.000031.1939	сооружение	Учтенный	домовладения	Иркутская область, г. Иркутск, ул. Набережная Кам, 21	66	66	частная	Земли населенных пунктов	-	сооружение	-	-	0	0	0	0	0	66			
г. Иркутск	38.36.000031.1668	38.36.000031.1668	земельный участок	Учтенный	домовладения	Иркутская область, г. Иркутск, Свердловский район, ул. Еланская, 9	803	216,81	частная	Земли населенных пунктов	под эксплуатацию существующего индивидуального жилого дома со служебно-хозяйственными строениями	-	-	-	0	0	0	0	0	216,81	1221,676		
г. Иркутск	38.36.000031.21795	38.36.000031.21795	дом	Учтенный	домовладения	Иркутская область, г. Иркутск, Свердловский район, ул. Еланская, 9	118	118	частная	Земли населенных пунктов	-	жилой дом	2, деревянные	-	-	0	0	0	0	118			
г. Иркутск	38.36.000031.17035	38.36.000031.17035	земельный участок	Учтенный	домовладения	Иркутская область, г. Иркутск, Свердловский район, ул. Набережная Кам, 19	924	600,6	частная	Земли населенных пунктов	для эксплуатации существующего индивидуального жилого дома со служебно-хозяйственными строениями	-	-	-	0	0	0	0	0	600,6	1404,027		
г. Иркутск	38.36.000031.17035	38.36.000031.17035	дом	Учтенный	домовладения	Иркутская область, г. Иркутск, Свердловский район, ул. Набережная Кам, 19	74,75	74,75	частная	Земли населенных пунктов	-	жилой дом	-	-	0	0	0	0	0	74,75			
г. Иркутск	38.36.000031.17035	38.36.000031.17035	дом	Учтенный	домовладения	Иркутская область, г. Иркутск, Свердловский район, ул. Набережная Кам, 19	74,75	74,75	частная	Земли населенных пунктов	-	жилой дом	-	-	0	0	0	0	0	74,75			
г. Иркутск	38.36.000031.936	38.36.000031.936	земельный участок	Учтенный	домовладения	Иркутская область, г. Иркутск, ул. Набережная Кам, 27	723	253,05	частная	Земли населенных пунктов	индивидуальный жилой дом	-	-	-	0	0	0	0	0	253,05	1091,947		
г. Иркутск	38.36.000031.21811	38.36.000031.21811	дом	Учтенный	домовладения	Иркутская область, г. Иркутск, ул. Набережная Кам, 15	44	44	частная	Земли населенных пунктов	-	жилой дом	1, деревянные	-	-	0	0	0	0	44			
г. Иркутск	38.36.000031.934	38.36.000031.934	земельный участок	Учтенный	домовладения	Иркутская область, г. Иркутск, ул. Набережная Кам, 23	1291	167,83	частная	Земли населенных пунктов	для индивидуального жилищного строительства	-	-	-	0	0	0	0	0	167,83	1944,065		
г. Иркутск	38.36.000031.1745	38.36.000031.1745	земельный участок	Учтенный	домовладения	Иркутская область, г. Иркутск, ул. Набережная Кам, 11	715	71,5	частная	Земли населенных пунктов	под эксплуатацию существующего индивидуального жилого дома со служебно-хозяйственными строениями	-	-	-	0	0	0	0	0	71,5	2143,128		
г. Иркутск	38.36.000031.1745	38.36.000031.1745	дом	Учтенный	домовладения	Иркутская область, г. Иркутск, ул. Набережная Кам, 11	1429	71,45	частная	Земли населенных пунктов	-	жилой дом	-	-	0	0	0	0	0	71,45	2143,128		
г. Иркутск	38.36.000031.16929	38.36.000031.16929	земельный участок	Учтенный	домовладения	Иркутская область, г. Иркутск, Свердловский район, ул. Набережная Кам, 12	110,25	110,25	частная	Земли населенных пунктов	-	жилой дом	-	-	0	0	0	0	0	110,25			
г. Иркутск	38.36.000031.16929	38.36.000031.16929	земельный участок	Учтенный	домовладения	Иркутская область, г. Иркутск, Свердловский район, ул. Набережная Кам, 12	566	566	частная	Земли населенных пунктов	для эксплуатации индивидуального жилого дома со служебно-хозяйственными строениями	-	-	-	0	0	0	39,62	254,7	566	854,0934		
г. Иркутск	38.36.000031.16929	38.36.000031.16929	дом	Учтенный	домовладения	Иркутская область, г. Иркутск, Свердловский район, ул. Набережная Кам, 12	92	92	частная	Земли населенных пунктов	-	жилой дом	-	-	0	0	0	0	0	92			
г. Иркутск	38.36.000031.930	38.36.000031.930	земельный участок	Учтенный	домовладения	Иркутская область, г. Иркутск, ул. Набережная Кам, 4	354	354	частная	Земли населенных пунктов	индивидуальный жилой дом	-	-	-	0	0	0	0	0	354,92	532,303		
г. Иркутск	38.36.000031.1668	38.36.000031.1668	дом	Учтенный	домовладения	Иркутская область, г. Иркутск, ул. Набережная Кам, д. 4	25,1	25,1	частная	Земли населенных пунктов	-	жилой дом	1, каменные	-	-	0	0	0	0	25,1	25,1		
г. Иркутск	38.36.000031.2387	38.36.000031.2387	сооружение	Учтенный	домовладения	Иркутская область, г. Иркутск, ул. Набережная Кам, д. 4	58,5	58,5	частная	Земли населенных пунктов	-	сооружение	-	-	0	0	0	0	0	58,5	58,5		
г. Иркутск	38.36.000031.2842	38.36.000031.2842	земельный участок	Учтенный	домовладения	Иркутская область, г. Иркутск, ул. Набережная Кам, д. 4	521	521	частная	Земли населенных пунктов	для ведения садоводства	-	-	-	0	0	0	0	0	521	521	195,076	
г. Иркутск	38.36.000031.2842	38.36.000031.2842	земельный участок	Учтенный	домовладения	Иркутская область, г. Иркутск, ул. Набережная Кам, д. 4	510	510	частная	Земли населенных пунктов	для ведения садоводства	-	-	-	0	0	0	0	0	443,7	510	191,814	
г. Иркутск	38.36.000031.35046	38.36.000031.35046	сооружение	Учтенный	домовладения	Российская Федерация, Иркутская область, городской округ город Иркутск, город Иркутск, территория СНТ Садоводство "Железнодорожник", земельный участок 59	32,5	32,5	частная	Земли населенных пунктов	-	сооружение	-	-	0	0	0	0	0	32,5	32,5		
г. Иркутск	38.36.000031.34519	38.36.000031.34519	земельный участок	Учтенный	домовладения	Иркутская область, г. Иркутск, ул. Набережная Кам, участок 2/18	190	190	частная	Земли населенных пунктов	для ведения садоводства	-	-	-	0	0	0	0	0	190	71,6205		
г. Иркутск	38.36.000031.34519	38.36.000031.34519	сооружение	Учтенный	домовладения	Иркутская область, г. Иркутск, ул. Набережная Кам, участок 2/18	60	60	частная	Земли населенных пунктов	-	сооружение	-	-	0	0	0	0	0	60			
г. Иркутск	38.36.000031.34519	38.36.000031.34519	земельный участок	Учтенный	домовладения	Иркутская область, г. Иркутск, ул. Набережная Кам, д. 4	207	207	частная	Земли населенных пунктов	для ведения садоводства	-	-	-	0	0	0	0	0	207	78,13008		
г. Иркутск	38.36.000031.34518	38.36.000031.34518	дом	Учтенный	домовладения	Иркутская область, г. Иркутск, ул. Набережная Кам, д. 4	52	52	частная	Земли населенных пунктов	-	жилой дом	-	-	0	0	0	0	0	52			
г. Иркутск	38.36.000031.31774	38.36.000031.31774	земельный участок	Учтенный	домовладения	Иркутская область, г. Иркутск, ул. Набережная Кам, д. 4	397	397	частная	Земли населенных пунктов	для ведения садоводства	-	-	-	0	0	0	0	0	397	150,1097		
г. Иркутск	38.36.000031.31774	38.36.000031.31774	сооружение	Учтенный	домовладения	Иркутская область, г. Иркутск, ул. Набережная Кам, д. 4	74,75	74,75	частная	Земли населенных пунктов	-	сооружение	-	-	0	0	0	0	0	74,75	2шт		
г. Иркутск	38.36.000031.2933	38.36.000031.2933	земельный участок	Учтенный	домовладения	Иркутская область, г. Иркутск, Свердловский район, Потребительский кооператив "Садоводство Железнодорожник", уч. 52	707	707	частная	Земли населенных пунктов	для ведения садоводства	-	-	-	0	0	0	0	0	707	266,047		
г. Иркутск	38.36.000031.35047	38.36.000031.35047	сооружение	Учтенный	домовладения	Иркутская область, г. Иркутск, ул. Набережная Кам, д. 4	42	42	частная	Земли населенных пунктов	-	сооружение	-	-	0	0	0	0	0	42			
г. Иркутск	38.36.000031.35046	38.36.000031.35046	земельный участок	Учтенный	домовладения	Российская Федерация, Иркутская область, городской округ город Иркутск, город Иркутск, территория садоводческого некоммерческого товарищества Садоводство Железнодорожник, земельный участок 51 а	284	284	частная	Земли населенных пунктов	для ведения садоводства	-	-	-	0	0	0	0	0	284	107,2924		
г. Иркутск	38.36.000031.35047	38.36.000031.35047	земельный участок	Учтенный	домовладения	Российская Федерация, Иркутская область, городской округ город Иркутск, город Иркутск, территория СНТ Садоводство Железнодорожник, земельный участок 51	295	279,3	частная	Земли населенных пунктов	для ведения садоводства	-	-	-	0	0	0	0	0	279,3	107,8925		
г. Иркутск	38.36.000031.35047	38.36.000031.35047	дом	Учтенный	домовладения	Иркутская область, г. Иркутск, ул. Набережная Кам, д. 4	37,5	37,5	частная	Земли населенных пунктов	-	жилой дом	-	-	0	0	0	0	0	37,5			
г. Иркутск	38.36.000031.35047	38.36.000031.35047	сооружение	Учтенный	домовладения	Иркутская область, г. Иркутск, ул. Набережная Кам, д. 4	49	49	частная	Земли населенных пунктов	-	сооружение	-	-	0	0	0	0	0	49			
г. Иркутск	38.36.000031.35048	38.36.000031.35048	земельный участок	Учтенный	домовладения	Иркутская область, г. Иркутск, ул. Набережная Кам, д. 4	89	89	частная	Земли населенных пунктов	для ведения садоводства	-	-	-	0	0	0	0	0	89	33,85802		
г. Иркутск	38.36.000031.31188	38.36.000031.31188	земельный участок	Учтенный	домовладения	Иркутская область, г. Иркутск, Свердловский район, Потребительский кооператив "Садоводство Железнодорожник", уч. № 36	698	698	частная	Земли населенных пунктов	для ведения садоводства	-	-	-	0	0	0	0	0	244,3	698	261,4568	
г. Иркутск	38.36.000031.31188	38.36.000031.31188	сооружение	Учтенный	домовладения	Иркутская область, г. Иркутск, Свердловский район, Потребительский кооператив "Садоводство Железнодорожник", уч. № 36	35	35	частная	Земли населенных пунктов	-	сооружение	-	-	0	0	0	0	0	35			









Район	Кадастровый номер объекта	Кадастровый номер земельного участка, на котором расположен объект	Тип (вид) объекта недвижимости (содержимое, порядок расположения сети)	Статус объекта	Вид деятельности	Адрес	Площадь объекта, кв. м	Площадь застроенной территории, кв. м (на уровне)	Форма собственности	Категория земель	Разрешенный вид использования	Наименование ОПС	Характеристики ОПС (этажность, материал, количество)	Характеристики объекта (этажность, материал, количество)	4000	4400	4800	5200	5600	6000	Кадастровая стоимость участка, тыс. руб.	Примечание	
г. Иркутск	38.36.00001.21787	38.36.00001.21787	земельный участок	Утешный	под автомобильную дорогу	Иркутская область, город Иркутск, ул. Кривая	18038	18038	Собственность публично-правовых образований	Земли населенных пунктов	под автомобильной дорогой общего пользования, временные сооружения и сети инженерно-технического обеспечения	-	-	-	0	0	9235,456	11544,32	14430,4	18038	22769,01		
г. Иркутск	-	-	дом	домовладения	Иркутская область, город Иркутск, ул. Кривая, 2	105	105	-	Земли населенных пунктов	жилой дом	-	-	-	-	0	0	105	105	105	105	105		
г. Иркутск	-	-	дом	домовладения	Иркутская область, город Иркутск, ул. Кривая, 4	130	130	-	Земли населенных пунктов	жилой дом	-	-	-	-	0	0	130	130	130	130	130		
г. Иркутск	38.36.00001.4281	-	дом	домовладения	Иркутская область, г. Иркутск, ул. Чуйствкая, д. 13	68	68	-	Земли населенных пунктов	жилой дом	-	-	-	-	0	0	68	68	68	68	68		
г. Иркутск	38.36.00001.973	38.36.00001.973	земельный участок	Утешный	домовладения	Иркутская область, г. Иркутск, ул. Чуйствкая, д. 6	1300	1300	частная	Земли населенных пунктов	Земли под индивидуальной жилой застройкой	-	-	-	0	0	1200	1300	1300	1300	1300	1739,533	
г. Иркутск	-	-	сооружение	домовладения	Иркутская область, г. Иркутск, ул. Чуйствкая, д. 6	266,5	266,5	-	Земли населенных пунктов	сооружение	-	-	-	-	0	0	266,5	266,5	266,5	266,5	266,5	Заяг	
г. Иркутск	-	-	сооружение	домовладения	Иркутская область, г. Иркутск, ул. Чуйствкая, д. 6	202	202	-	Земли населенных пунктов	сооружение	-	-	-	-	0	0	202	202	202	202	202	Заяг	
г. Иркутск	-	-	дом	домовладения	Иркутская область, г. Иркутск, ул. Чуйствкая, д. 14,16	74,2	74,2	-	Земли населенных пунктов	жилой дом	-	-	-	-	0	0	74,2	74,2	74,2	74,2	74,2	Заяг	
г. Иркутск	-	-	сооружение	домовладения	Иркутская область, г. Иркутск, ул. Чуйствкая, д. 14	175	175	-	Земли населенных пунктов	сооружение	-	-	-	-	0	0	53,5	53	122,5	175	175	Заяг	
г. Иркутск	38.36.00001.974	38.36.00001.974	земельный участок	Утешный	домовладения	Иркутская область, г. Иркутск, ул. Чуйствкая, д. 6	863	560,95	частная	Земли населенных пунктов	Земли под индивидуальной жилой застройкой	-	-	-	0	0	0	84,1425	560,95	1246,396	1246,396		
г. Иркутск	38.36.00001.14890	38.36.00001.14890	земельный участок	Утешный	домовладения	Иркутская область, г. Иркутск, ул. Чуйствкая, д. 6	1630	570,5	частная	Земли населенных пунктов	Земли под индивидуальной жилой застройкой	-	-	-	0	0	0	0	570,5	2352,856	2352,856		
г. Иркутск	38.36.00001.12464	38.36.00001.12464	земельный участок	Утешный	домовладения	Российская Федерация, Иркутская область, г. Иркутск, ул. Чуйствкая, 2	1379	648,13	частная	Земли населенных пунктов	Для индивидуального жилищного строительства	-	-	-	0	0	0	0	0	648,13	1988,146		
г. Иркутск	38.36.00001.14841	38.36.00001.14841	земельный участок	Утешный	домовладения	Российская Федерация, Иркутская область, город Иркутск, ул. Чуйствкая, земельный участок 2/2	1221	854,3	частная	Земли населенных пунктов	Для индивидуального жилищного строительства	-	-	-	0	0	0	0	0	854,3	1738,020		
г. Иркутск	38.36.00001.978	38.36.00001.978	земельный участок	Утешный	домовладения	Иркутская обл., г. Иркутск, ул. Чуйствкая, д. 6	740	162,8	частная	Земли населенных пунктов	Для индивидуального жилищного строительства	-	-	-	0	0	0	0	0	162,8	1066,125		
г. Иркутск	38.36.00001.25037	38.36.00001.25037	земельный участок	Утешный	домовладения	Российская Федерация, Иркутская область, г. Иркутск, ул. Чуйствкая, 12	1014	155,1	-	Земли населенных пунктов	Для индивидуального жилищного строительства	-	-	-	0	0	0	0	0	155,1	1487,998		
г. Иркутск	38.36.00001.25116	38.36.00001.25116	земельный участок	Утешный	домовладения	Российская Федерация, Иркутская область, г. Иркутск, ул. Чуйствкая, 12	39	39	-	Земли населенных пунктов	Для индивидуального жилищного строительства	-	-	-	0	0	0	0	0	39	39		
г. Иркутск	38.36.00001.25116	38.36.00001.25116	земельный участок	Утешный	промышленность	Иркутская область, город Иркутск, ул. Рамная, д. 18	16274	3254,8	частная	Земли населенных пунктов	Техническая промышленность	-	-	-	0	0	0	0	0	0	3254,8	28569,82	
г. Иркутск	38.36.00001.12591	38.36.00001.12591	здание	Утешный	промышленность	Иркутская область, г. Иркутск, ул. Рамная, д. 18	162,3	162,3	частная	Земли населенных пунктов	нежилое здание	-	-	-	0	0	0	0	0	162,3	162,3		
г. Иркутск	38.36.00001.8900	38.36.00001.8900	здание	Утешный	промышленность	Иркутская область, г. Иркутск, ул. Рамная, д. 18	1281,2	1281,2	частная	Земли населенных пунктов	жилое здание	-	-	-	0	0	0	0	0	1281,2	1281,2		
г. Иркутск	38.36.00001.25083	38.36.00001.25083	здание	Утешный	промышленность	Иркутская область, г. Иркутск, ул. Рамная, д. 18	23,3	22,3	частная	Земли населенных пунктов	пункт охраны	-	-	-	0	0	0	0	0	22,3	22,3		
г. Иркутск	38.36.00001.1181	38.36.00001.1181	земельный участок	Утешный	промышленность	Иркутская область, г. Иркутск, ул. Рамная, д. 18	5000	2750	частная	Земли населенных пунктов	кладовые	-	-	-	0	0	0	0	0	2750	13398,55		
г. Иркутск	38.36.00001.1180	38.36.00001.1180	земельный участок	Утешный	промышленность	Иркутская область, г. Иркутск, ул. Рамная, д. 18	837	837	частная	Земли населенных пунктов	под эксплуатацию	-	-	-	0	0	0	0	0	837	1907,33		
г. Иркутск	38.36.00001.16517	38.36.00001.16517	земельный участок	Утешный	промышленность	Иркутская область, г. Иркутск, Свердловский район, ул. Рамная	5188	1296,4	-	Земли населенных пунктов	для эксплуатации существующих производственных зданий	-	-	-	0	0	0	0	0	1296,4	11794,84		
г. Иркутск	38.36.00001.21261	38.36.00001.21261	земельный участок	Утешный	промышленность	Иркутская область, г. Иркутск, Свердловский район, ул. Рамная	16244	406,4	-	Земли населенных пунктов	для эксплуатации существующих производственных зданий	-	-	-	0	0	0	0	0	406,4	28776,09		
г. Иркутск	38.36.00001.1045	38.36.00001.1045	земельный участок	Утешный	инфраструктура	Иркутская область, г. Иркутск, Свердловский район, ул. Рамная, 18	2932	2045,4	-	Земли населенных пунктов	для эксплуатации существующего здания гаражного бокса	-	-	-	0	0	0	0	0	2045,4	2045,4		
г. Иркутск	38.36.00001.1045	38.36.00001.1045	сооружение	инфраструктура	Иркутская область, г. Иркутск, Свердловский район, ул. Рамная, 18	306	306	-	Земли населенных пунктов	сооружение	-	-	-	-	0	0	0	0	0	306	306		
г. Иркутск	38.36.00001.17169	38.36.00001.17169	земельный участок	Утешный	склады	Иркутская область, г. Иркутск, Свердловский район, ул. Рамная	6047	5986,53	-	Земли населенных пунктов	Для складского использования и порогручных складских помещений	-	-	-	0	0	0	0	0	5986,53	13731,95		
г. Иркутск	38.36.00001.16817	38.36.00001.17169	сооружение	инфраструктура	Иркутская область, г. Иркутск, Свердловский район, ул. Рамная	2728	2728	частная	Земли населенных пунктов	для эксплуатации существующих производственных зданий	-	-	-	-	0	0	0	0	0	2728	2728		
г. Иркутск	38.36.00001.28823	38.36.00001.17169	здание	инфраструктура	Российская Федерация, Иркутская область, г. Иркутск, Свердловский район, ул. Рамная	120	120	частная	Земли населенных пунктов	сторона	-	-	-	-	0	0	0	0	0	120	120		
г. Иркутск	38.36.00001.17168	38.36.00001.17168	земельный участок	Утешный	благоустройство	Иркутская область, г. Иркутск, Свердловский район, ул. Чуйствкая	4596	4596	-	Земли населенных пунктов	для благоустройства территории	-	-	-	0	0	0	0	0	4596	183006		
г. Иркутск	38.36.00001.1044	38.36.00001.1044	земельный участок	Утешный	газ	Иркутская область, г. Свердловский район, г. Иркутск по ул. Рамная, 18	2382	1669,3	-	Земли населенных пунктов	для эксплуатации существующего здания гаражного бокса	-	-	-	0	0	0	0	0	1669,3	6297,335		
г. Иркутск	38.36.00001.1044	38.36.00001.1044	сооружение	инфраструктура	Иркутская область, г. Иркутск, Свердловский район, ул. Рамная, 18	340	340	-	Земли населенных пунктов	сооружение	-	-	-	-	0	0	0	0	0	340	340	Заяг	
г. Иркутск	38.36.00001.21739	38.36.00001.21739	земельный участок	Утешный	промышленность	Иркутская область, г. Иркутск, Свердловский район	2464	39,6	частная	Земли населенных пунктов	для строительства и дальнейшей эксплуатации производственных зданий	-	-	-	0	0	0	0	0	39,6	6018,109		
г. Иркутск	38.36.00003.2045	38.36.00003.2045	земельный участок	Утешный	домовладения	Иркутская обл., г. Иркутск, ул. Набережная Иркутск, 15	1267	1267	частная	Земли населенных пунктов	для индивидуального жилищного строительства	-	-	-	0	0	380,1	760,2	1140,3	1267	1815,672		
г. Иркутск	38.36.00001.16627	38.36.00001.16627	дом	домовладения	Иркутская область, г. Иркутск, Свердловский район, ул. Набережная Иркутск, 15	45,3	45,3	-	Земли населенных пунктов	жилой дом	-	-	-	-	0	0	45,3	45,3	45,3	45,3	45,3		
г. Иркутск	38.36.00001.24203	38.36.00001.24203	земельный участок	Утешный	домовладения	Российская Федерация, Иркутская область, город Иркутск, ул. Набережная Иркутск, земельный участок 15	662	662	частная	Земли населенных пунктов	индивидуальной жилищное строительство	-	-	-	0	0	0	0	0	662	945,7133		
г. Иркутск	38.36.00001.16976	38.36.00001.24203	дом	домовладения	Иркутская область, г. Иркутск, ул. Набережная Иркутск, д. 15	85	85	частная	Земли населенных пунктов	жилой дом	-	-	-	-	0	0	0	0	0	85	85		
г. Иркутск	38.36.00001.12403	38.36.00001.12403	сооружение	домовладения	Российская Федерация, Иркутская область, город Иркутск, ул. Набережная Иркутск, земельный участок 15	96	96	-	Земли населенных пунктов	сооружение	-	-	-	-	0	0	0	0	0	96	96		
г. Иркутск	38.36.00001.28374	38.36.00001.28374	земельный участок	Утешный	домовладения	Российская Федерация, Иркутская область, город Иркутск, ул. Набережная Иркутск, земельный участок 15	1644	1644	-	Земли населенных пунктов	Для индивидуального жилищного строительства	-	-	-	0	0	460,32	1315,2	1644	2463,633			
г. Иркутск	38.36.00001.993	38.36.00001.993	земельный участок	Утешный	домовладения	Иркутская область, г. Иркутск, Свердловский район, ул. Набережная Иркутск, 13	828	828	частная	Земли населенных пунктов	для эксплуатации индивидуального жилого дома (с служебно-хозяйственными строениями)	-	-	-	0	0	538,2	828	828	828	1181,192		
г. Иркутск	38.36.00001.20999	38.36.00001.20999	дом	домовладения	Иркутская область, г. Иркутск, ул. Набережная Иркутск, д. 13	109,9	109,9	частная	Земли населенных пунктов	жилой дом	-	-	-	-	0	0	109,9	109,9	109,9	109,9	109,9		
г. Иркутск	38.36.00001.11993	38.36.00001.11993	сооружение	домовладения	Иркутская область, г. Иркутск, ул. Набережная Иркутск, д. 13	151,5	151,5	-	Земли населенных пунктов	сооружение	-	-	-	-	0	0	103,5	151,5	151,5	151,5	151,5	Заяг	
г. Иркутск	38.36.00001.11442	38.36.00001.11442	земельный участок	Утешный	домовладения	Иркутская область, г. Иркутск	7933	7933	частная	Земли населенных пунктов	под эксплуатацию существующей производственной базы	-	-	-	0	0	3042,023	6760,05	7933	7933	18024,04		
г. Иркутск	38.36.00001.11440	38.36.00001.11440	земельный участок	Утешный	домовладения	Российская Федерация, Иркутская область, город Иркутск, ул. Набережная Иркутск, участок №11	4972	4972	частная	Земли населенных пунктов	под эксплуатацию существующей производственной базы	-	-	-	0	0	4972	4972	4972	4972	12324,23		
г. Иркутск	38.36.00001.11441	38.36.00001.11441	земельный участок	Утешный	домовладения	Иркутская область, г. Иркутск	1531	1531	частная	Земли населенных пунктов	под эксплуатацию существующей производственной базы	-	-	-	0	0	535,85	1071,7	1531	1531	18464,087		
г. Иркутск	38.36.00001.1638	38.36.00001.1638	земельный участок	Утешный	домовладения	Иркутская область, г. Иркутск, ул. Набережная Иркутск, № 2	2069	2069	частная	Земли населенных пунктов	для эксплуатации индивидуального жилого дома (с служебно-хозяйственными строениями)	-	-	-	0	0	0	517,25	2069	3210,778	3210,778		
г. Иркутск	38.36.00001.2041	38.36.00001.2041	сооружение	домовладения	Иркутская область, г. Иркутск, ул. Набережная Иркутск, № 2	526	526	-	Земли населенных пунктов	сооружение	-	-	-	-	0	0	0	0	0	526	526		
г. Иркутск	38.36.00003.2041	38.36.00003.2041	земельный участок	Утешный	домовладения	Иркутская обл., г. Иркутск, ул. Набережная Иркутск, 3	1458	1458	частная	Земли населенных пунктов	индивидуальной жилой дом	-	-	-	0	0	0	0	557,685	1239,3	1458	2282,816	
г. Иркутск																							

Район	Кадастровый номер участка	Кадастровый номер земельного участка, на котором расположен объект	Тип (вид) объекта недвижимости	Статус участка	Вид деятельности	Адрес	Площадь участка, кв. м	Площадь застроенной территории, кв. м (в том числе в границах участка)	Форма собственности	Категория земель	Разрешенный вид использования	Наименование ОПС	Характеристики ОПС (этажность, материал, количество)	Вид назначения по назначению	4000	4400	4800	5200	5600	6000	кадастровая стоимость участка, руб.	примечание	
г. Иркутск	38.36.000011.177	38.36.000011.177	здание		административное	Иркутская обл., в Свердловском районе г. Иркутск по ул. Работной, 11-6	1433,25	1433,25	Земли населенных пунктов			здание			0	0	1433,25	1433,25	1433,25	1433,25	1433,25		
г. Иркутск	38.36.000011.22431	38.36.000011.22431	земельный участок	Учтенный	инфраструктура	Российская Федерация, Иркутская область, г. Иркутск, Свердловский район, пос. Мельниково	1515	1136,25	частная	Земли населенных пунктов	для завершения строительства объекта незавершенного строительства и дальнейшей его эксплуатации				0	0	424,9575	499,95	624,9375	1136,25	5765,287		
г. Иркутск	38.36.000011.22431	38.36.000011.22431	здание		административное	Российская Федерация, Иркутская область, г. Иркутск, Свердловский район, пос. Мельниково	320	320	Земли населенных пунктов			здание			0	0	0	320	320	320	320		
г. Иркутск	38.36.000011.264	38.36.000011.264	земельный участок	Учтенный	инфраструктура	Иркутская область, г. Иркутск, пос. Мельниково	1119	903,2	Земли населенных пунктов						0	0	238,056	372,57	496,76	903,2	4275,85		
г. Иркутск	38.36.000011.168	38.36.000011.168	здание		административное	Иркутская обл., в Свердловском районе г. Иркутск в п. Мельниково,	549	549	Земли населенных пунктов			здание			0	0	0	549	549	549	549		
г. Иркутск	38.36.000011.168	38.36.000011.168	земельный участок	Учтенный	склады	Иркутская обл., в Свердловском районе г. Иркутск в п. Мельниково,	4306	3660,1	Земли населенных пунктов						0	0	1742,208	2177,76	2562,07	3660,1	9617,279		
г. Иркутск	38.36.000011.168	38.36.000011.168	здание		инфраструктура	Иркутская область, г. Иркутск, п. Мельниково, д. 4	108,7	109,3	Земли населенных пунктов			гараж	1 этаж, кирпичный		0	0	109,7	109,7	109,7	109,7	109,7	109,7	
г. Иркутск	38.36.000011.25994	38.36.000011.168	гараж		инфраструктура	Российская Федерация, Иркутская область, г. Иркутск, ул. Работная, 18а	4,9	4,9	частная	Земли населенных пунктов					0	0	4,9	4,9	4,9	4,9	4,9		
г. Иркутск	38.36.000011.168	38.36.000011.168	здание		административное	Российская Федерация, Иркутская область, г. Иркутск, ул. Работная, 18а/1	684	684	Земли населенных пунктов			здание			0	0	684	684	684	684	684		
г. Иркутск	38.36.000011.21901	38.36.000011.21901	здание		инфраструктура	Российская Федерация, Иркутская область, г. Иркутск, ул. Работная, 18а/1	477,25	477,25	Земли населенных пунктов			сооружение			0	0	477,25	477,25	477,25	477,25	477,25		
г. Иркутск	38.36.000011.21901	38.36.000011.21901	земельный участок	Учтенный	промышленность	Российская Федерация, Иркутская область, город Иркутск, улица Работная, земельный участок 18а	812	487,3	частная	Земли населенных пунктов	под эксплуатацию существующего цеха				0	0	142,506	237,51	316,68	487,3	1810,045		
г. Иркутск	38.36.000011.21901	38.36.000011.21901	здание		промышленность	Российская Федерация, Иркутская область, город Иркутск, улица Работная, земельный участок 18а	252	252	Земли населенных пунктов			сооружение			0	0	0	252	252	252	252		
г. Иркутск	38.36.000011.21141	38.36.000011.21141	здание		инфраструктура	Иркутская область, г. Иркутск, пер. Мельниково, 4	265,2	265,2	Собственность публично-правового образования	Земли населенных пунктов		Бюджетная	1, не ЧО		0	0	0	265,2	265,2	265,2	265,2		
г. Иркутск	38.36.000011.1104	38.36.000011.1104	земельный участок	Учтенный	энергетика	Иркутская область, г. Иркутск, пос. Мельниково, ст. кв. 9 км	532	345,8	частная	Земли населенных пунктов	для эксплуатации существующего теплового пункта				0	0	0	0	345,8	1180,141			
г. Иркутск	38.36.000011.20823	38.36.000011.20823	земельный участок	Учтенный	промышленность	Иркутская область, г. Иркутск, Свердловский район, п. Мельниково, 9 км	22518	4471,6	частная	Земли населенных пунктов	под эксплуатацию нежилых объектов с применением комбинированных строений				0	0	1267,699	2817,108	3330,12	4471,6	79,98885		
г. Иркутск	38.36.000011.26296	38.36.000011.26296	здание		административное	Иркутская область, г. Иркутск, Свердловский район, п. Мельниково, 9 км	543,75	543,75	Земли населенных пунктов			здание			0	0	0	0	543,75	543,75			
г. Иркутск	38.36.000011.26296	38.36.000011.26296	земельный участок	Учтенный	промышленность	Российская Федерация, Иркутская область, г. Иркутск, ул. Работная	11638	232,76	частная	Земли населенных пунктов	для эксплуатации существующих производственных цехов №№1, 2, 3, 4, 5, 6, 7, 8, 9, 10, 11, 12, 13, 14, 15, 16, 17, 18, 19, 20, 21, 22, 23, 24, 25, 26, 27, 28, 29, 30, 31, 32, 33, 34, 35, 36, 37, 38, 39, 40, 41, 42, 43, 44, 45, 46, 47, 48, 49, 50, 51, 52, 53, 54, 55, 56, 57, 58, 59, 60, 61, 62, 63, 64, 65, 66, 67, 68, 69, 70, 71, 72, 73, 74, 75, 76, 77, 78, 79, 80, 81, 82, 83, 84, 85, 86, 87, 88, 89, 90, 91, 92, 93, 94, 95, 96, 97, 98, 99, 100, 101, 102, 103, 104, 105, 106, 107, 108, 109, 110, 111, 112, 113, 114, 115, 116, 117, 118, 119, 120, 121, 122, 123, 124, 125, 126, 127, 128, 129, 130, 131, 132, 133, 134, 135, 136, 137, 138, 139, 140, 141, 142, 143, 144, 145, 146, 147, 148, 149, 150, 151, 152, 153, 154, 155, 156, 157, 158, 159, 160, 161, 162, 163, 164, 165, 166, 167, 168, 169, 170, 171, 172, 173, 174, 175, 176, 177, 178, 179, 180, 181, 182, 183, 184, 185, 186, 187, 188, 189, 190, 191, 192, 193, 194, 195, 196, 197, 198, 199, 200, 201, 202, 203, 204, 205, 206, 207, 208, 209, 210, 211, 212, 213, 214, 215, 216, 217, 218, 219, 220, 221, 222, 223, 224, 225, 226, 227, 228, 229, 230, 231, 232, 233, 234, 235, 236, 237, 238, 239, 240, 241, 242, 243, 244, 245, 246, 247, 248, 249, 250, 251, 252, 253, 254, 255, 256, 257, 258, 259, 260, 261, 262, 263, 264, 265, 266, 267, 268, 269, 270, 271, 272, 273, 274, 275, 276, 277, 278, 279, 280, 281, 282, 283, 284, 285, 286, 287, 288, 289, 290, 291, 292, 293, 294, 295, 296, 297, 298, 299, 300, 301, 302, 303, 304, 305, 306, 307, 308, 309, 310, 311, 312, 313, 314, 315, 316, 317, 318, 319, 320, 321, 322, 323, 324, 325, 326, 327, 328, 329, 330, 331, 332, 333, 334, 335, 336, 337, 338, 339, 340, 341, 342, 343, 344, 345, 346, 347, 348, 349, 350, 351, 352, 353, 354, 355, 356, 357, 358, 359, 360, 361, 362, 363, 364, 365, 366, 367, 368, 369, 370, 371, 372, 373, 374, 375, 376, 377, 378, 379, 380, 381, 382, 383, 384, 385, 386, 387, 388, 389, 390, 391, 392, 393, 394, 395, 396, 397, 398, 399, 400, 401, 402, 403, 404, 405, 406, 407, 408, 409, 410, 411, 412, 413, 414, 415, 416, 417, 418, 419, 420, 421, 422, 423, 424, 425, 426, 427, 428, 429, 430, 431, 432, 433, 434, 435, 436, 437, 438, 439, 440, 441, 442, 443, 444, 445, 446, 447, 448, 449, 450, 451, 452, 453, 454, 455, 456, 457, 458, 459, 460, 461, 462, 463, 464, 465, 466, 467, 468, 469, 470, 471, 472, 473, 474, 475, 476, 477, 478, 479, 480, 481, 482, 483, 484, 485, 486, 487, 488, 489, 490, 491, 492, 493, 494, 495, 496, 497, 498, 499, 500, 501, 502, 503, 504, 505, 506, 507, 508, 509, 510, 511, 512, 513, 514, 515, 516, 517, 518, 519, 520, 521, 522, 523, 524, 525, 526, 527, 528, 529, 530, 531, 532, 533, 534, 535, 536, 537, 538, 539, 540, 541, 542, 543, 544, 545, 546, 547, 548, 549, 550, 551, 552, 553, 554, 555, 556, 557, 558, 559, 560, 561, 562, 563, 564, 565, 566, 567, 568, 569, 570, 571, 572, 573, 574, 575, 576, 577, 578, 579, 580, 581, 582, 583, 584, 585, 586, 587, 588, 589, 590, 591, 592, 593, 594, 595, 596, 597, 598, 599, 600, 601, 602, 603, 604, 605, 606, 607, 608, 609, 610, 611, 612, 613, 614, 615, 616, 617, 618, 619, 620, 621, 622, 623, 624, 625, 626, 627, 628, 629, 630, 631, 632, 633, 634, 635, 636, 637, 638, 639, 640, 641, 642, 643, 644, 645, 646, 647, 648, 649, 650, 651, 652, 653, 654, 655, 656, 657, 658, 659, 660, 661, 662, 663, 664, 665, 666, 667, 668, 669, 670, 671, 672, 673, 674, 675, 676, 677, 678, 679, 680, 681, 682, 683, 684, 685, 686, 687, 688, 689, 690, 691, 692, 693, 694, 695, 696, 697, 698, 699, 700, 701, 702, 703, 704, 705, 706, 707, 708, 709, 710, 711, 712, 713, 714, 715, 716, 717, 718, 719, 720, 721, 722, 723, 724, 725, 726, 727, 728, 729, 730, 731, 732, 733, 734, 735, 736, 737, 738, 739, 740, 741, 742, 743, 744, 745, 746, 747, 748, 749, 750, 751, 752, 753, 754, 755, 756, 757, 758, 759, 760, 761, 762, 763, 764, 765, 766, 767, 768, 769, 770, 771, 772, 773, 774, 775, 776, 777, 778, 779, 780, 781, 782, 783, 784, 785, 786, 787, 788, 789, 790, 791, 792, 793, 794, 795, 796, 797, 798, 799, 800, 801, 802, 803, 804, 805, 806, 807, 808, 809, 810, 811, 812, 813, 814, 815, 816, 817, 818, 819, 820, 821, 822, 823, 824, 825, 826, 827, 828, 829, 830, 831, 832, 833, 834, 835, 836, 837, 838, 839, 840, 841, 842, 843, 844, 845, 846, 847, 848, 849, 850, 851, 852, 853, 854, 855, 856, 857, 858, 859, 860, 861, 862, 863, 864, 865, 866, 867, 868, 869, 870, 871, 872, 873, 874, 875, 876, 877, 878, 879, 880, 881, 882, 883, 884, 885, 886, 887, 888, 889, 890, 891, 892, 893, 894, 895, 896, 897, 898, 899, 900, 901, 902, 903, 904, 905, 906, 907, 908, 909, 910, 911, 912, 913, 914, 915, 916, 917, 918, 919, 920, 921, 922, 923, 924, 925, 926, 927, 928, 929, 930, 931, 932, 933, 934, 935, 936, 937, 938, 939, 940, 941, 942, 943, 944, 945, 946, 947, 948, 949, 950, 951, 952, 953, 954, 955, 956, 957, 958, 959, 960, 961, 962, 963, 964, 965, 966, 967, 968, 969, 970, 971, 972, 973, 974, 975, 976, 977, 978, 979, 980, 981, 982, 983, 984, 985, 986, 987, 988, 989, 990, 991, 992, 993, 994, 995, 996, 997, 998, 999, 1000, 1001, 1002, 1003, 1004, 1005, 1006, 1007, 1008, 1009, 1010, 1011, 1012, 1013, 1014, 1015, 1016, 1017, 1018, 1019, 1020, 1021, 1022, 1023, 1024, 1025, 1026, 1027, 1028, 1029, 1030, 1031, 1032, 1033, 1034, 1035, 1036, 1037, 1038, 1039, 1040, 1041, 1042, 1043, 1044, 1045, 1046, 1047, 1048, 1049, 1050, 1051, 1052, 1053, 1054, 1055, 1056, 1057, 1058, 1059, 1060, 1061, 1062, 1063, 1064, 1065, 1066, 1067, 1068, 1069, 1070, 1071, 1072, 1073, 1074, 1075, 1076, 1077, 1078, 1079, 1080, 1081, 1082, 1083, 1084, 1085, 1086, 1087, 1088, 1089, 1090, 1091, 1092, 1093, 1094, 1095, 1096, 1097, 1098, 1099, 1100, 1101, 1102, 1103, 1104, 1105, 1106, 1107, 1108, 1109, 1110, 1111, 1112, 1113, 1114, 1115, 1116, 1117, 1118, 1119, 1120, 1121, 1122, 1123, 1124, 1125, 1126, 1127, 1128, 1129, 1130, 1131, 1132, 1133, 1134, 1135, 1136, 1137, 1138, 1139, 1140, 1141, 1142, 1143, 1144, 1145, 1146, 1147, 1148, 1149, 1150, 1151, 1152, 1153, 1154, 1155, 1156, 1157, 1158, 1159, 1160, 1161, 1162, 1163, 1164, 1165, 1166, 1167, 1168, 1169, 1170, 1171, 1172, 1173, 1174, 1175, 1176, 1177, 1178, 1179, 1180, 1181, 1182, 1183, 1184, 1185, 1186, 1187, 1188, 1189, 1190, 1191, 1192, 1193, 1194, 1195, 1196, 1197, 1198, 1199, 1200, 1201, 1202, 1203, 1204, 1205, 1206, 1207, 1208, 1209, 1210, 1211, 1212, 1213, 1214, 1215, 1216, 1217, 1218, 1219, 1220, 1221, 1222, 1223, 1224, 1225, 1226, 1227, 1228, 1229, 1230, 1231, 1232, 1233, 1234, 1235, 1236, 1237, 1238, 1239, 1240, 1241, 1242, 1243, 1244, 1245, 1246, 1247, 1248, 1249, 1250, 1251, 1252, 1253, 1254, 1255, 1256, 1257, 1258, 1259, 1260, 1261, 1262, 1263, 1264, 1265, 1266, 1267, 1268, 1269, 1270, 1271, 1272, 1273, 1274, 1275, 1276, 1277, 1278, 1279, 1280, 1281, 1282, 1283, 1284, 1285, 1286, 1287, 1288, 1289, 1290, 1291, 1292, 1293, 1294, 1295, 1296, 1297, 1298, 1299, 1300, 1301, 1302, 1303, 1304, 1305, 1306, 1307, 1308, 1309, 1310, 1311, 1312, 1313, 1314, 1315, 1316, 1317, 1318, 1319, 1320, 1321, 1322, 1323, 1324, 1325, 1326, 1327, 1328, 1329, 1330, 1331, 1332, 1333, 1334, 1335, 1336, 1337, 1338, 1339, 1340, 1341, 1342, 1343, 1344, 1345, 1346, 1347, 1348, 1349, 1350, 1351, 1352, 1353, 1354, 1355, 1356, 1357, 1358, 1359, 1360, 1361, 1362, 1363, 1364, 1365, 1366, 1367, 1368, 1369, 1370, 1371, 1372, 1373, 1374, 1375, 1376, 1377, 1378, 1379, 1380, 1381, 1382, 1383, 1384, 1385, 1386, 1387, 1388, 1389, 1390, 1391, 1392, 1393, 1394, 1395, 1396, 1397, 1398, 1399, 1400, 1401, 1402, 1403, 1404, 1405, 1406, 1407, 1408, 1409, 1410, 1411, 1412, 1413, 1414, 1415, 1416, 1417, 1418, 1419, 1420, 1421, 1422, 1423, 1424, 1425, 1426, 1427, 1428, 1429, 1430, 1431, 1432, 1433, 1434, 1435, 1436, 1437, 1438, 1439, 1440, 1441, 1442, 1443, 1444, 1445, 1446, 1447, 1448, 1449, 1450, 1451, 1452, 1453, 1454, 1455, 1456, 1457, 1458, 1459, 1460, 1461, 1462, 1463, 1464, 1465, 1466, 1467, 1468, 1469, 1470, 1471, 1472, 1473, 1474, 1475, 1476, 1477												



Район	Кадастровый номер объекта	Кадастровый номер земельного участка, на котором расположен объект	Тип (вид) объекта недвижимости (земельный участок, здание, сооружение или поданные семена)	Статус объекта	Вид деятельности	Адрес	Площадь объекта, кв. м	Площадь застроенной территории, кв. м (в том числе в границах земельного участка)	Форма собственности	Категория земель	Разрешенный вид использования	Наименование ОКС	Характеристики ОКС (этажность, материал, количество)	Вид назначения по назначению	4000	4400	4800	5200	5600	6000	Кадастровая стоимость участка, руб.	примечание	
г. Иркутск	38.36.000001.6111	38.36.000001.6111	земельный участок	Учтенный	домовладения	Российская Федерация, Иркутская область, г. Иркутск, Ленинский район, садоводческое некоммерческое товарищество "Строитель", 25	392	392	частная	Земли населенных пунктов	для ведения садоводства	-	-	-	0	0	0	0	0	392	110,301		
г. Иркутск	38.36.000001.6111	38.36.000001.6111	дом		домовладения	Российская Федерация, Иркутская область, г. Иркутск, Ленинский район, садоводческое некоммерческое товарищество "Строитель", 25	30	30	Земли населенных пунктов	-	жилой дом	-	-	-	0	0	0	0	0	30			
г. Иркутск	38.36.000001.6111	38.36.000001.6111	сооружение		домовладения	Российская Федерация, Иркутская область, г. Иркутск, Ленинский район, садоводческое некоммерческое товарищество "Строитель", 25	20	20	Земли населенных пунктов	-	сооружение	-	-	-	0	0	0	0	0	20			
г. Иркутск	38.36.000001.1510	38.36.000001.1510	земельный участок	Учтенный	домовладения	Иркутская обл., г. Иркутск, Садоводческое некоммерческое товарищество "Строитель", участок №26	693	693	Земли населенных пунктов	-	для ведения садоводства	-	-	-	0	0	0	0	0	693	194,924		
г. Иркутск	38.36.000001.1504	38.36.000001.1510	дом	Учтенный	домовладения	Российская Федерация, Иркутская область, города Иркутск, садоводческое некоммерческое товарищество "Строитель", 26	15	15	Земли населенных пунктов	-	жилой дом	-	-	-	1, прочие материалы	0	0	0	0	0	15		
г. Иркутск	38.36.000001.1510	38.36.000001.1510	сооружение		домовладения	Иркутская обл., г. Иркутск, Садоводческое некоммерческое товарищество "Строитель", участок №26	46	46	Земли населенных пунктов	-	сооружение	-	-	-	0	0	0	0	0	46			
г. Иркутск	38.36.000001.1761	38.36.000001.1761	земельный участок	Учтенный	домовладения	Иркутская область, г. Иркутск, Ленинский район, садоводческое некоммерческое товарищество "Строитель", участок №27	673	673	частная	Земли населенных пунктов	для ведения садоводства	-	-	-	0	0	0	0	0	673	189,283		
г. Иркутск	38.36.000001.1761	38.36.000001.1761	дом		домовладения	Иркутская область, г. Иркутск, Ленинский район, садоводческое некоммерческое товарищество "Строитель", участок №27	44	44	Земли населенных пунктов	-	жилой дом	-	-	-	0	0	0	0	0	44			
г. Иркутск	38.36.000001.1761	38.36.000001.1761	сооружение		домовладения	Иркутская область, г. Иркутск, Ленинский район, садоводческое некоммерческое товарищество "Строитель", участок №27	97,75	97,75	Земли населенных пунктов	-	сооружение	-	-	-	0	0	0	0	0	97,75	Зшт		
г. Иркутск	38.36.000001.1761	38.36.000001.1761	дом		домовладения	Иркутская область, г. Иркутск, Ленинский район, садоводческое некоммерческое товарищество "Строитель", участок №27	65	65	Земли населенных пунктов	-	жилой дом	-	-	-	0	0	0	0	0	65			
г. Иркутск	38.36.000001.1510	38.36.000001.1510	сооружение		домовладения	Иркутская обл., г. Иркутск, Садоводческое некоммерческое товарищество "Строитель", участок №26	18	18	Земли населенных пунктов	-	сооружение	-	-	-	0	0	0	0	0	18			
г. Иркутск	38.36.000001.4020	38.36.000001.4020	земельный участок	Учтенный	домовладения	Иркутская область, г. Иркутск, р. Ленинский район, садоводческое некоммерческое товарищество "Строитель", участок №27	609	609	частная	Земли населенных пунктов	для ведения садоводства	-	-	-	0	0	0	0	0	609	173,249		
г. Иркутск	38.36.000001.1538	38.36.000001.14020	дом	Учтенный	домовладения	Российская Федерация, Иркутская область, города Иркутск, Садовое некоммерческое товарищество "Строитель", 27 а	33	33	Земли населенных пунктов	-	жилой дом	-	-	-	1, деревянные	0	0	0	0	0	33		
г. Иркутск	38.36.000001.1538	38.36.000001.14020	сооружение		домовладения	Российская Федерация, Иркутская область, города Иркутск, Садовое некоммерческое товарищество "Строитель", 27 а	76,5	76,5	Земли населенных пунктов	-	сооружение	-	-	-	0	0	0	0	0	76,5	Зшт		
г. Иркутск	38.36.000001.1398	38.36.000001.1398	земельный участок	Учтенный	домовладения	Иркутская область, г. Иркутск, Ленинский район, садоводческое некоммерческое товарищество "Строитель", участок №110 а	822	822	частная	Земли населенных пунктов	для ведения садоводства	-	-	-	0	0	0	0	0	822	231,269		
г. Иркутск	38.36.000001.1398	38.36.000001.1398	дом		домовладения	Иркутская область, г. Иркутск, Ленинский район, садоводческое некоммерческое товарищество "Строитель", участок №110 а	99	99	Земли населенных пунктов	-	жилой дом	-	-	-	0	0	0	0	0	99			
г. Иркутск	38.36.000001.1398	38.36.000001.1398	сооружение		домовладения	Иркутская область, г. Иркутск, Ленинский район, садоводческое некоммерческое товарищество "Строитель", участок №110 а	56	56	Земли населенных пунктов	-	сооружение	-	-	-	0	0	0	0	0	56	Зшт		
г. Иркутск	38.36.000001.4287	38.36.000001.4287	земельный участок	Учтенный	домовладения	Иркутская обл., г. Иркутск, Ленинский район, садоводческое некоммерческое товарищество "Строитель", д. 111	817	817	Земли населенных пунктов	-	для ведения садоводства	-	-	-	0	0	0	0	0	817	230,181		
г. Иркутск	38.36.000001.1765	38.36.000001.4287	дом		домовладения	Российская Федерация, Иркутская область, г. Иркутск, Ленинский район, садоводческое некоммерческое товарищество "Строитель", д. 111	20,7	20,7	частная	Земли населенных пунктов	-	жилой дом	-	-	1, прочие материалы	0	0	0	0	0	20,7		
г. Иркутск	38.36.000001.1765	38.36.000001.4287	сооружение		домовладения	Иркутская область, г. Иркутск, Ленинский район, садоводческое некоммерческое товарищество "Строитель", д. 111	40,5	40,5	Земли населенных пунктов	-	сооружение	-	-	-	0	0	0	0	0	40,5	40,5	Зшт	
г. Иркутск	38.36.000001.4533	38.36.000001.4533	земельный участок	Учтенный	домовладения	Иркутская область, г. Иркутск, Ленинский район, садоводческое некоммерческое товарищество "Строитель", участок №27 б	437	437	частная	Земли населенных пунктов	для ведения садоводства	-	-	-	0	0	0	0	0	437	122,709		
г. Иркутск	38.36.000001.1534	38.36.000001.4533	дом		домовладения	Иркутская область, г. Иркутск, Ленинский район, садоводческое некоммерческое товарищество "Строитель", участок №27 б	49,4	49,4	частная	Земли населенных пунктов	-	жилой дом	-	-	1, деревянные	0	0	0	0	0	49,4		
г. Иркутск	38.36.000001.6101	38.36.000001.1764	сооружение	Учтенный	энергетика	Иркутская область, г. Иркутск, СНТ "Строитель", д.27 б	8,3	8,3	частная	Земли населенных пунктов	-	01-3766	-	-	0	0	0	0	0	8,3	11,000	находясь в собственности	
г. Иркутск	38.36.000001.4231	38.36.000001.4231	земельный участок	Учтенный	домовладения	Российская Федерация, Иркутская область, города Иркутск, территория садоводческого некоммерческого товарищества "Строитель", земельный участок 15	370	74	частная	Земли населенных пунктов	для ведения садоводства	-	-	-	0	0	0	0	0	74	104,155		
г. Иркутск	38.36.000001.1626	38.36.000001.4231	дом		домовладения	Российская Федерация, Иркутская область, города Иркутск, территория садоводческого некоммерческого товарищества "Строитель", земельный участок 15	95	95	Земли населенных пунктов	-	жилой дом	-	-	-	0	0	0	0	0	95			
г. Иркутск	38.36.000001.1626	38.36.000001.1626	земельный участок	Учтенный	домовладения	Иркутская область, г. Иркутск, Ленинский район, садоводческое некоммерческое товарищество "Строитель", участок №14	621	155,25	частная	Земли населенных пунктов	для ведения садоводства	-	-	-	0	0	0	0	0	155,25	174,878		
г. Иркутск	38.36.000001.1176	38.36.000001.1176	земельный участок	Учтенный	домовладения	Иркутская обл., г. Иркутск, Садоводческое некоммерческое товарищество "Строитель", участок №13	491	49,1	Земли населенных пунктов	-	для ведения садоводства	-	-	-	0	0	0	0	0	49,1	138,241		
г. Иркутск	38.36.000001.4306	38.36.000001.4306	земельный участок	Учтенный	домовладения	Иркутская обл., г. Иркутск, Садоводческое некоммерческое товарищество "Строитель", участок №11	411	27,06	Земли населенных пунктов	-	для ведения садоводства	-	-	-	0	0	0	0	0	27,06	127,108		
г. Иркутск	38.36.000001.1199	38.36.000001.1199	земельный участок	Учтенный	домовладения	Иркутская область, г. Иркутск, Ленинский район, ул. Веселая, 30	600	510	Земли населенных пунктов	-	для исполнения индивидуального жилищного дома по служебно-кооперативным строительным	-	-	-	0	0	0	218,023	484,5	510	783,306		
г. Иркутск	38.36.000001.1199	38.36.000001.1199	сооружение		домовладения	Иркутская область, г. Иркутск, Ленинский район, ул. Веселая, 30	85,25	89,25	Земли населенных пунктов	-	жилой дом	-	-	-	0	0	0	0	0	89,25			
г. Иркутск	38.36.000001.1199	38.36.000001.1199	сооружение		домовладения	Иркутская область, г. Иркутск, Ленинский район, ул. Веселая, 30	99	99	Земли населенных пунктов	-	сооружение	-	-	-	0	0	0	0	0	99	99		
г. Иркутск	38.36.000001.1199	38.36.000001.1199	земельный участок	Учтенный	домовладения	Иркутская область, г. Иркутск, ул. Веселая, 27	1091	327,3	частная	Земли населенных пунктов	под исполняющую функцию индивидуального жилищного дома по служебно-кооперативным строительным	-	-	-	0	0	21,2745	85,090	130,92	327,3	1424,039		
г. Иркутск	38.36.000001.1077	38.36.000001.1077	сооружение		домовладения	Иркутская область, г. Иркутск, ул. Веселая, 17	71,5	73,5	Земли населенных пунктов	-	сооружение	-	-	-	0	0	74	74	74	73,5			
г. Иркутск	38.36.000001.1077	38.36.000001.1077	земельный участок	Учтенный	домовладения	Иркутская область, г. Иркутск, ул. Веселая, 25	1332	26,64	частная	Земли населенных пунктов	индивидуальный жилой дом	-	-	-	0	0	0	0	0	26,64	1736,757		
г. Иркутск	38.36.000001.4028	38.36.000001.4028	земельный участок	Учтенный	домовладения	Иркутская область, г. Иркутск, Ленинский район, ул. Плавная	791	355,95	Земли населенных пунктов	-	для исполнения существующего индивидуального жилого дома по служебно-кооперативным строительным	-	-	-	0	0	15,63893	88,9675	355,95	1032,152			
г. Иркутск	38.36.000001.4027	38.36.000001.4027	земельный участок	Учтенный	домовладения	Иркутская область, г. Иркутск, Ленинский район, ул. Плавная	395	79	частная	Земли населенных пунктов	для исполнения существующего индивидуального жилого дома по служебно-кооперативным строительным	-	-	-	0	0	0	0	0	79	515,3881		
г. Иркутск	38.36.000001.1937	38.36.000001.1937	дом		домовладения	Иркутская область, г. Иркутск, Ленинский район, ул. Плавная	75	75	Земли населенных пунктов	-	жилой дом	-	-	-	0	0	0	0	0	75			
г. Иркутск	38.36.000001.1937	38.36.000001.1937	земельный участок	Учтенный	домовладения	Иркутская область, г. Иркутск, Ленинский район, ул. Плавная, 9	893	893	Земли населенных пунктов	-	под исполняющую функцию индивидуального жилого дома по служебно-кооперативным строительным	-	-	-	0	0	0	296,9235	312,55	893	1165,061		
г. Иркутск	38.36.000001.4139	38.36.000001.1937	дом		домовладения	Иркутская область, г. Иркутск, ул. Плавная, д. 3	220,7	220,7	Земли населенных пунктов	-	жилой дом	-	-	-	0	0	0	221	221	220,7			
г. Иркутск	38.36.000001.1140	38.36.000001.1140	сооружение		домовладения	Иркутская область, г. Иркутск, ул. Плавная, д. 3	147,5	147,5	Земли населенных пунктов	-	сооружение	-	-	-	0	0	0	0	0	147,5			
г. Иркутск	38.36.000001.4711	38.36.000001.1711	земельный участок	Учтенный	домовладения	Иркутская обл., в Ленинском районе г. Иркутск по ул. Плавная, напротив дома № 18	666	666	Земли населенных пунктов	-	под огорода	-	-	-	0	0	0	0	0	666	187,323		
г. Иркутск	38.36.000001.300	38.36.000001.1900	земельный участок	Учтенный	домовладения	Иркутская область, г. Иркутск, Ленинский район, ул. Плавная	668	668	Земли населенных пунктов	-	для садоводства	-	-	-	0	0	0	0	0	668	187,764		
г. Иркутск	38.36.000001.425	38.36.000001.1935	земельный участок	Учтенный	домовладения	Иркутская область, г. Иркутск, ул. 2-я Горьковская, 1	1403	1029	частная	Земли населенных пунктов	для исполнения индивидуального жилищного строительства	-	-	-	0	0	0	0	0	1029	1333,39		
г. Иркутск	38.36.000001.3906	38.36.000001.1906	земельный участок	Учтенный	общего пользования	Иркутская область, города Иркутск, Ленинский район, ул. 2-я Горьковская	14686	2937,3	Земли населенных пунктов	-	земельный участок (территория) общего пользования	-	-	-	0	0	0	0	0	2937,3	3459,434		
г. Иркутск	38.36.000001.826	38.36.000001.1936	земельный участок	Учтенный	домовладения	Иркутская обл., г. Иркутск, ул. 2-я Горьковская, 2	910	910	Земли населенных пунктов	-	для исполнения индивидуального жилищного строительства	-	-	-	0	0	0	0	0	910	1160,441		
г. Иркутск	38.36.000001.1525	38.36.000001.1936	дом	Учтенный	домовладения	Российская Федерация, Иркутская область, г. Иркутск, ул. 2-я Горьковская, д. 2	163,1	163,1	частная	Земли населенных пунктов	-	жилой дом	-	-	2, прочие материалы	0	0	0	0	0	163,1		
г. Иркутск	38.36.000001.828	38.36.000001.1936	земельный участок	Учтенный	домовладения	Иркутская область, г. Иркутск, Ленинский район, ул. 2-я Горьковская, 4	854	854	Земли населенных пунктов	-	для исполнения индивидуального жилищного строительства	-	-	-	0	0	0	0	0	854	1087,894		
г. Иркутск	38.36.000001.8007	38.36.000001.1828	земельный участок	Учтенный	домовладения																		

Район	Кадастровый номер объекта	Кадастровый номер земельного участка, на котором расположен объект	Тип (вид) объекта недвижимого имущества, на котором расположен объект	Статус объекта	Вид деятельности	Адрес	Площадь объекта, кв. м	Площадь застроенной территории, кв. м (в том числе в границах)	Форма собственности	Категория земель	Разрешенный вид использования	Наименование ОПС	Характеристики ОПС (этажность, материал, количество)	Вид негашеного пожара	4000	4400	4800	5200	5600	6000	кадастровая стоимость участка, руб.	примечание	
г. Иркутск	38-36-00000-15969	38-36-00000-15970	земельный участок	Учтенный	деможизнь	Российская Федерация, Иркутская область, г. Иркутск, ул. 3-я Горьковская	101,5	101,5	Земли населенных пунктов	для индивидуального жилищного строительства	жилой дом	1-этажный	деревянный		0	0	0	0	0	0	101,5		
г. Иркутск	38-36-00001-4136	38-36-00001-4136	дом	Учтенный	деможизнь	Иркутская область, г. Иркутск, ул. 3-я Горьковская, 1/1	24,6	24,6	Земли населенных пунктов	для индивидуального жилищного строительства	жилой дом	1-этажный	деревянный		0	0	0	0	0	0	24,6		
г. Иркутск	38-36-00001-1742	38-36-00001-1742	земельный участок	Учтенный	деможизнь	Иркутская обл., г. Иркутск, Ленинский р-н, ул. 3-я Горьковская, 3	710	319,5	Земли населенных пунктов	для строительства индивидуального жилого дома	жилой дом	1-этажный	деревянный		0	0	0	0	0	0	319,5	897,929	
г. Иркутск	38-36-00001-5885	38-36-00001-5885	земельный участок	Учтенный	деможизнь	Иркутская область, город Иркутск, ул. 3-я Горьковская	45089	11371,25	собственность публично-правовых образований	Земли населенных пунктов	для размещения объектов складского назначения				3177,14	3651,885	4057,65	5072,063	5635,625	11371,25	10620,22		
г. Иркутск	38-36-00001-1738	38-36-00000-1738	земельный участок	Учтенный	деможизнь	Иркутская обл., г. Иркутск, р. Ленинский ул. 4-я Горьковская	1573	1573	Земли населенных пунктов	для размещения объектов складского назначения					0	0	94,38	188,76	314,4	1573	1573,3		
г. Иркутск	38-36-00000-1738	38-36-00000-1738	дом	Учтенный	деможизнь	Иркутская обл., г. Иркутск, р. Ленинский ул. 4-я Горьковская	104	104	Земли населенных пунктов	для размещения объектов складского назначения	жилой дом				0	0	0	0	0	0	104		
г. Иркутск	38-36-00000-1789	38-36-00000-1789	сооружение	Учтенный	деможизнь	Иркутская обл., г. Иркутск, р. Ленинский ул. 4-я Горьковская	32	32	Земли населенных пунктов	для размещения объектов складского назначения	сооружение				0	0	0	0	0	0	32		
г. Иркутск	38-36-00001-1789	38-36-00001-1789	земельный участок	Учтенный	деможизнь	Иркутская область	34059,55	1089,55	Земли населенных пунктов	для размещения объектов складского назначения					8938,628	9931,809	11035,34	12291,49	30653,73	51089,55	128578,91		
г. Иркутск	38-36-00000-1789	38-36-00000-1789	земельный участок	Учтенный	деможизнь	Иркутская область	9	345	245	Земли населенных пунктов	для размещения объектов складского назначения	земли			0	0	0	0	0	0	345		
г. Иркутск	38-36-00000-1789	38-36-00000-1789	сооружение	Учтенный	деможизнь	Иркутская область	76,5	76,5	Земли населенных пунктов	для размещения объектов складского назначения	сооружение				0	0	0	0	0	0	76,5		
г. Иркутск	38-36-00000-1789	38-36-00000-1789	земельный участок	Учтенный	деможизнь	Иркутская область	403	403	Земли населенных пунктов	для размещения объектов складского назначения	земли				0	0	0	0	0	0	403		
г. Иркутск	38-36-00000-1789	38-36-00000-1789	сооружение	Учтенный	деможизнь	Иркутская область	130	130	Земли населенных пунктов	для размещения объектов складского назначения	сооружение				0	0	0	0	0	0	130		
г. Иркутск	38-36-00000-1789	38-36-00000-1789	дом	Учтенный	деможизнь	Иркутская область	80	80	Земли населенных пунктов	для размещения объектов складского назначения	жилой дом				0	0	0	0	0	0	80		
г. Иркутск	38-36-00000-1789	38-36-00000-1789	дом	Учтенный	деможизнь	Иркутская область	94,5	94,5	Земли населенных пунктов	для размещения объектов складского назначения	жилой дом				0	0	0	0	0	0	94,5		
г. Иркутск	38-36-00000-1789	38-36-00000-1789	дом	Учтенный	деможизнь	Иркутская область	108	108	Земли населенных пунктов	для размещения объектов складского назначения	жилой дом				0	0	0	0	0	0	108		
г. Иркутск	38-36-00000-6157	38-36-00000-6157	земельный участок	Учтенный	деможизнь	Иркутская область, г. Иркутск, Ленинский район, ул. Троицкая, в границах участка между ул. Мира	26614	5328,28	собственность публично-правовых образований	Земли населенных пунктов	для размещения объектов складского назначения				0	971,079	1078,977	1198,863	1332,07	5328,28	20097,4		
г. Иркутск	38-36-00001-1766	38-36-00000-1766	земельный участок	Учтенный	деможизнь	Иркутская обл., в Ленинском районе г. Иркутск по ул. Троицкая, 1-а	4224	4224	Земли населенных пунктов	для размещения объектов складского назначения					0	0	0	0	0	0	4224	21184,04	
г. Иркутск	38-36-00000-1766	38-36-00000-1766	земельный участок	Учтенный	деможизнь	Иркутская обл., в Ленинском районе г. Иркутск по ул. Троицкая, 1-а	186,25	186,25	Земли населенных пунктов	для размещения объектов складского назначения					0	0	0	0	0	0	186,25		
г. Иркутск	38-36-00000-1766	38-36-00000-1766	земельный участок	Учтенный	деможизнь	Иркутская обл., в Ленинском районе г. Иркутск по ул. Троицкая, 1-а	51	51	Земли населенных пунктов	для размещения объектов складского назначения					0	0	0	0	0	0	51		
г. Иркутск	38-36-00001-1091	38-36-00000-1091	земельный участок	Учтенный	деможизнь	Иркутская обл., г. Иркутск, в Ленинском районе, ул. Троицкая, 1-а	2505	2505	Земли населенных пунктов	для размещения объектов складского назначения					0	0	0	0	0	0	2505	10692,62	
г. Иркутск	38-36-00000-1789	38-36-00000-1789	земельный участок	Учтенный	деможизнь	Иркутская обл., г. Иркутск, в Ленинском районе, ул. Троицкая, 1-а	481,25	481,25	Земли населенных пунктов	для размещения объектов складского назначения	земли				0	0	0	0	0	0	481,25		
г. Иркутск	38-36-00001-3401	38-36-00000-3401	земельный участок	Учтенный	деможизнь	Иркутская область, г. Иркутск, Ленинский район, ул. Троицкая	6565	6565	Земли населенных пунктов	для размещения объектов складского назначения					0	0	0	0	0	0	6565	1546,451	
г. Иркутск	38-36-00002-7416	38-36-00000-7416	земельный участок	Учтенный	деможизнь	Иркутская область, г. Иркутск, Ленинский район, ул. Троицкая	1847	1754,65	Земли населенных пунктов	для размещения объектов складского назначения					0	0	0	0	0	0	1754,65	1,25596	
г. Иркутск	38-36-00000-2746	38-36-00000-2746	земельный участок	Учтенный	деможизнь	Иркутская область, г. Иркутск, Ленинский район, ул. Троицкая	106,25	106,25	Земли населенных пунктов	для размещения объектов складского назначения	земли				0	0	0	0	0	0	106,25		
г. Иркутск	38-36-00000-2746	38-36-00000-2746	земельный участок	Учтенный	деможизнь	Иркутская область, г. Иркутск, Ленинский район, ул. Троицкая	85	85	Земли населенных пунктов	для размещения объектов складского назначения	сооружение				0	0	0	0	0	0	85		
г. Иркутск	38-36-00000-3718	38-36-00000-3718	земельный участок	Учтенный	деможизнь	Иркутская область, г. Иркутск, Ленинский район, ул. Троицкая	2869	2754,24	Земли населенных пунктов	для размещения объектов складского назначения	культурное развитие				0	0	0	0	0	0	2754,24	3176,241	
г. Иркутск	38-36-00002-3941	38-36-00000-3941	земельный участок	Учтенный	деможизнь	Иркутская область, городской округ город Иркутск, город Иркутск, улица Троицкая	71	71	Земли населенных пунктов	для размещения объектов складского назначения	сооружение	1-этажное			0	0	0	0	0	0	71		
г. Иркутск	38-36-00002-4880	38-36-00000-4880	земельный участок	Учтенный	деможизнь	Иркутская область, Ленинский район, на полуострове в слейме реки Иркут и Ангара	21505	21505	собственность публично-правовых образований	Земли населенных пунктов	для размещения объектов складского назначения				295,638	739,244	1344,063	2688,135	5376,25	21505	14,6234		
г. Иркутск	38-36-00002-4896	38-36-00000-4896	земельный участок	Учтенный	деможизнь	Иркутская область, г. Иркутск, Ленинский район, ул. Гавань Кировская	3300	3300	Земли населенных пунктов	для размещения объектов складского назначения					433,225	846,45	940,5	990	1320	3300	14093,05		
г. Иркутск	38-36-00002-4878	38-36-00000-4878	земельный участок	Учтенный	деможизнь	Иркутская область, г. Иркутск, Ленинский район, на полуострове в слейме реки Иркут и Ангара	45346	45346	собственность публично-правовых образований	Земли населенных пунктов	для размещения объектов складского назначения				43648,7	44567,62	45027,08	45736,81	45486,54	45346	31,34338		
г. Иркутск	38-36-00002-1841	38-36-00000-1841	земельный участок	Учтенный	деможизнь	Иркутская обл., в Ленинском районе г. Иркутск на полуострове в слейме реки Иркут и Ангара	123642,6	123642,6	собственность публично-правовых образований	Земли населенных пунктов	для размещения объектов складского назначения				893676,9	927319,5	989140,8	1050962	1112783	123642,6	840,767		
г. Иркутск	38-36-00000-2798	38-36-00000-2798	земельный участок	Учтенный	деможизнь	Иркутская область, г. Иркутск, Ленинский район, на полуострове в слейме реки Иркут и Ангара	255280	255280	собственность публично-правовых образований	Земли населенных пунктов	для размещения объектов складского назначения				103517,1	129396,3	161745,4	202184,5	252727,2	255280	173,5504		
г. Иркутск	38-36-00002-0940	38-36-00000-0940	земельный участок	Учтенный	деможизнь	Иркутская область, г. Иркутск	1967	1967	Земли населенных пунктов	для размещения объектов складского назначения					1868,65	1967	1967	1967	1967	1967	1967	3470,87	
г. Иркутск	38-36-00002-1174	38-36-00000-1174	земельный участок	Учтенный	деможизнь	Российская Федерация, Иркутская область, город Иркутск	27888	27888	Земли населенных пунктов	для размещения объектов складского назначения					11153,2	15338,4	22310,4	26433	37688	27888	19493,73		
г. Иркутск	38-36-00000-21174	38-36-00000-21174	сооружение	Учтенный	деможизнь	Российская Федерация, Иркутская область, город Иркутск	118,5	118,5	Земли населенных пунктов	для размещения объектов складского назначения	сооружение				118,5	118,5	118,5	118,5	118,5	118,5	118,5		
г. Иркутск	38-36-00002-1177	38-36-00000-1177	земельный участок	Учтенный	деможизнь	Российская Федерация, Иркутская область, город Иркутск	615	615	Земли населенных пунктов	для размещения объектов складского назначения					615	615	615	615	615	615	1074,97		
г. Иркутск	38-36-00002-27	38-36-00000-27	земельный участок	Учтенный	деможизнь	Иркутская область, г. Иркутск, район Ленинский, ул. Полярная, 2-а	24966	24966	Земли населенных пунктов	для размещения объектов складского назначения					1747,62	18724,5	24466,68	24966	24966	24966	34001,2		
г. Иркутск	38-36-00000-11208	38-36-00000-11208	земельный участок	Учтенный	деможизнь	Иркутская область, г. Иркутск, район Ленинский, ул. Полярная, 2-а	1198,25	1198,25	Земли населенных пунктов	для размещения объектов складского назначения	сооружение	башня			0	269,5	1002,25	1198,25	1198,25	1198,25	1198,25		
г. Иркутск	38-36-00002-11208	38-36-00000-11208	земельный участок	Учтенный	деможизнь	Российская Федерация, Иркутская область, г. Иркутск, ул. Полярная, д. 25	34744	34744	Земли населенных пунктов	для размещения объектов складского назначения	склады				667,408	6670,848	11118,08	16379,68	34049,12	34744	20660,73		
г. Иркутск	38-36-00002-1109	38-36-00000-1109	земельный участок	Учтенный	деможизнь	Российская Федерация, Иркутская область, г. Иркутск, ул. Полярная, д. 25	140,5	140,5	Земли населенных пунктов	для размещения объектов складского назначения	сооружение	2-этажное	стационарное		0	0	0	140,9	140,9	140,9	140,9		
г. Иркутск	38-36-00000-1248	38-36-00000-1248	земельный участок	Учтенный	деможизнь	Иркутская область, г. Иркутск, Ленинский район, пос. Жилино	293,75	293,75	Земли населенных пунктов	для размещения объектов складского назначения	сооружение				0	0	32	91	2393,75	293,75	11шт		
г. Иркутск	38-36-00002-7356	38-36-00000-7356	земельный участок	Учтенный	деможизнь	Иркутская область, г. Иркутск, Ленинский район, пос. Жилино	2300	2300	Земли населенных пунктов	для размещения объектов складского назначения					1980	2185	2300	2300	2300	2300	4042,848		
г. Иркутск	38-36-00002-4240	38-36-00000-4240	земельный участок	Учтенный	деможизнь	Иркутская область, г. Иркутск, Ленинский район, пос. Жилино	15660	15660	Земли населенных пунктов	для размещения объектов складского назначения					1566	10179	14877	15660	15660	15660	21344,62		
г. Иркутск	38-36-00002-4759	38-36-00000-4759	земельный участок	Учтенный	деможизнь	Иркутская область, г. Иркутск, Ленинский район, пос. Жилино	1813	1813	Земли населенных пунктов	для размещения объектов складского назначения					1087,8	1721,35	1813	1813	1813	1813	1813	3164,265	
г. Иркутск	38-36-00002-4759	38-36-00000-4759	земельный участок	Учтенный	деможизнь	Иркутская область, г. Иркутск, Ленинский район, пос. Жилино	374	374	Земли населенных пунктов	для размещения объектов складского назначения	сооружение				374	374	374	374	374	374	374	2шт	
г. Иркутск	38-36-00002-4773	38-36-00000-4773	земельный участок	Учтенный	деможизнь	Иркутская область, г. Иркутск, Ленинский район, пос. Жилино	5647	5647	Земли населенных пунктов	для размещения объектов складского назначения					0	56,47	574	5647	5647	5647	9673,158		
г. Иркутск	38-36-00002-3607	38-36-00000-3607																					



Район	Кадастровый номер объекта	Кадастровый номер земельного участка, на котором расположен объект	Тип (вид) объекта недвижимости (земельный участок, здание, сооружение или иной объект недвижимости)	Статус объекта	Вид деятельности	Адрес	Площадь объекта, кв. м	Площадь застроенной территории, кв. м (на уровне)	Форма собственности	Категория земель	Разрешенный вид использования	Наименование ОПС	Характеристика ОПС (включая материал, назначение)	Вид назначения по назначению	4000	4400	4800	5200	5600	6000	Кадастровая стоимость участка, руб.	примечание
г. Иркутск	38.36.000002.2507	38.36.000002.2507	земельный участок	утилитарный	домовладения	Иркутская область, г. Иркутск, Ленинский район, Мостопарк 31, д. 17	551	551	частная	Земли населенных пунктов	под эксплуатацию существующего индивидуального жилого дома со служебно-хозяйственными строениями				462,2654	487,332	512,981	523,45	551	551	670,473	
г. Иркутск	38.36.000002.2507	38.36.000002.2507	дом	утилитарный	домовладения	Иркутская область, г. Иркутск, Ленинский район, Мостопарк 31, д. 17	49	49	общественная	Земли населенных пунктов	жилой дом	1, рублевые			49	49	49	49	49	49	49	
г. Иркутск	38.36.000000.1160	38.36.000000.1160	дом	утилитарный	домовладения	Иркутская область, г. Иркутск, тпр. Мостопарк 21, д. 25	57,2	57,2	собственность в правовом образовании	Земли населенных пунктов	жилой дом	1, рублевые			0	0	0	57,2	57,2	57,2	57,2	
г. Иркутск			дом	утилитарный	домовладения	Ст. За. 36	355,75	355,75		Земли населенных пунктов	жилой дом	1, рублевые			0	0	0	39	355,75	355,75	39	39
г. Иркутск	38.36.000001.1189	38.36.000001.1189	земельный участок	утилитарный	домовладения	Российская Федерация, Иркутская область, городской округ город Иркутск, город Иркутск, парковые Мостопарк 31, земельный участок 21	1820	1820	частная	Земли населенных пунктов	Блининская жилая застройка				0	68	68	220	313,5	313,5	1820	2240,584
г. Иркутск	38.36.000001.1189	38.36.000001.1189	дом	утилитарный	домовладения	Российская Федерация, Иркутская область, г. Иркутск, тпр. Мостопарк 31, дом 21	133,9	133,9	частная	Земли населенных пунктов	жилой дом	2, оборотные			0	0	0	133,9	133,9	133,9	133,9	
г. Иркутск	38.36.000001.1189	38.36.000001.1189	дом	утилитарный	домовладения	Российская Федерация, Иркутская область, г. Иркутск, тпр. Мостопарк 31, дом 21	109	109		Земли населенных пунктов	жилой дом	1, оборотные			0	0	0	109	109	109	109	
г. Иркутск	38.36.000001.1189	38.36.000001.1189	земельный участок	утилитарный	домовладения	Российская Федерация, Иркутская область, город Иркутск, тпр. Мостопарк 31, 21	732	732	частная	Земли населенных пунктов	Блининская жилая застройка				0	0	0	732	732	732	903,3246	
г. Иркутск	38.36.000001.1189	38.36.000001.1189	дом	утилитарный	домовладения	Российская Федерация, Иркутская область, г. Иркутск, тпр. Мостопарк 31, дом 21	57,8	57,8	частная	Земли населенных пунктов	жилой дом	1, оборотные			0	0	0	58	58	57,8	57,8	
г. Иркутск	38.36.000001.1191	38.36.000001.1191	земельный участок	утилитарный	домовладения	Российская Федерация, Иркутская область, город Иркутск, тпр. Мостопарк 31, 21	1520	1520	частная	Земли населенных пунктов	Блининская жилая застройка				0	0	0	380	1444	1520	1878,857	
г. Иркутск	38.36.000001.1191	38.36.000001.1191	дом	утилитарный	домовладения	Российская Федерация, Иркутская область, г. Иркутск, тпр. Мостопарк 31, дом 21	56,3	56,3	частная	Земли населенных пунктов	жилой дом	1, оборотные			0	0	0	56,3	56	56,3	56,3	
г. Иркутск	38.36.000001.1190	38.36.000001.1190	земельный участок	утилитарный	домовладения	Российская Федерация, Иркутская область, город Иркутск, тпр. Мостопарк 31, 21	2060	2060	частная	Земли населенных пунктов	Блининская жилая застройка				0	0	0	977	1854	2060	2543,07	
г. Иркутск	38.36.000001.1190	38.36.000001.1190	дом	утилитарный	домовладения	Российская Федерация, Иркутская область, г. Иркутск, тпр. Мостопарк 31, дом 21	68,7	68,7	частная	Земли населенных пунктов	жилой дом	1, оборотные			0	0	0	70	70	68,7	68,7	
г. Иркутск	38.36.000001.1190	38.36.000001.1190	дом	утилитарный	домовладения	Российская Федерация, Иркутская область, г. Иркутск, тпр. Мостопарк 31, дом 21	211,25	211,25		Земли населенных пунктов	сооружение				0	0	0	211	211	211,25	211,25	
г. Иркутск	38.36.000001.9259	38.36.000001.9259	земельный участок	утилитарный	домовладения	Российская Федерация, Иркутская область, город Иркутск, улица 7 в Кировская, земельный участок 2	676	101,4	частная	Земли населенных пунктов	для индивидуального жилищного строительства				0	0	0	0	0	101,4	825,512	
г. Иркутск	38.36.000001.1197	38.36.000001.1197	дом	утилитарный	домовладения	Российская Федерация, Иркутская область, город Иркутск, улица 7 в Кировская, земельный участок 2	85,1	85,1	частная	Земли населенных пунктов	жилой дом	1, деревянные			0	0	0	0	0	85,1	85,1	
г. Иркутск	38.36.000001.1818	38.36.000001.1818	земельный участок	утилитарный	домовладения	Иркутская обл., г. Иркутск, Ленинский округ, ул. Главная Кировская, 1	1925	861,25		Земли населенных пунктов	под эксплуатацию существующего индивидуального жилого дома со служебно-хозяйственными строениями				0	0	0	0	0	861,25	1619,773	
г. Иркутск	38.36.000000.21818	38.36.000000.21818	дом	утилитарный	домовладения	Иркутская обл., г. Иркутск, Ленинский округ, ул. Главная Кировская, 1	170	170		Земли населенных пунктов	жилой дом				0	0	0	0	0	170	170	
г. Иркутск	38.36.000000.21818	38.36.000000.21818	сооружение	утилитарный	домовладения	Иркутская обл., г. Иркутск, Ленинский округ, ул. Главная Кировская, 1	352	252		Земли населенных пунктов	сооружение				0	0	0	0	0	252	352	352
г. Иркутск	38.36.000000.1374	38.36.000000.1374	земельный участок	утилитарный	домовладения	Иркутская область, Ленинский район, г. Иркутск, ул. Главная Кировская, 3	1029	82,3	частная	Земли населенных пунктов	под эксплуатацию существующего индивидуального жилого дома со служебно-хозяйственными строениями				0	0	0	0	0	82,3	1260,988	
г. Иркутск	38.36.000000.21818	38.36.000000.21818	дом	утилитарный	домовладения	Иркутская область, Ленинский район, г. Иркутск, ул. Главная Кировская, 3	144	144		Земли населенных пунктов	жилой дом				0	0	0	0	0	144	144	
г. Иркутск	38.36.000000.21818	38.36.000000.21818	сооружение	утилитарный	домовладения	Иркутская область, Ленинский район, г. Иркутск, ул. Главная Кировская, 3	142,75	142,75		Земли населенных пунктов	сооружение				0	0	0	0	0	142,75	142,75	39
г. Иркутск	38.36.000000.21818	38.36.000000.21818	дом	утилитарный	домовладения	Иркутская область, г. Иркутск, ул. Кировская 7, д. 6	80	80		Земли населенных пунктов	жилой дом				0	0	0	0	0	80	80	
г. Иркутск	38.36.000000.532	38.36.000000.532	сооружение	утилитарный	домовладения	Иркутская обл., г. Иркутск, Ленинский район, ул. 1 в Ленин, 3	96	96		Земли населенных пунктов	сооружение				0	0	0	0	0	96	96	
г. Иркутск	38.36.000000.532	38.36.000000.532	земельный участок	утилитарный	домовладения	Иркутская область, г. Иркутск, Ленинский район, ул. 1 в Ленин, 3	671	671	частная	Земли населенных пунктов	под эксплуатацию существующего индивидуального жилого дома со служебно-хозяйственными строениями				0	0	0	0	0	671	823,586	
г. Иркутск	38.36.000000.532	38.36.000000.532	дом	утилитарный	домовладения	Иркутская область, г. Иркутск, Ленинский район, ул. 1 в Ленин, 3	84	84		Земли населенных пунктов	жилой дом				0	0	0	0	0	84	84	
г. Иркутск	38.36.000000.532	38.36.000000.532	сооружение	утилитарный	домовладения	Иркутская область, г. Иркутск, Ленинский район, ул. 1 в Ленин, 3	133	133		Земли населенных пунктов	сооружение				0	0	0	0	0	133	133	
г. Иркутск	38.36.000000.532	38.36.000000.532	дом	утилитарный	домовладения	Иркутская область, г. Иркутск, Ленинский район, ул. 1 в Ленин, 3	97,75	97,75		Земли населенных пунктов	жилой дом				0	0	0	0	0	97,75	97,75	
г. Иркутск	38.36.000000.12474	38.36.000000.12474	земельный участок	утилитарный	домовладения	Российская Федерация, Иркутская область, городской округ город Иркутск, город Иркутск, улица 1 в Ленин, 4	927	927		Земли населенных пунктов	для индивидуального жилищного строительства				0	0	0	0	0	927	1138,449	
г. Иркутск	38.36.000000.12474	38.36.000000.12474	дом	утилитарный	домовладения	Российская Федерация, Иркутская область, городской округ город Иркутск, город Иркутск, улица 1 в Ленин, 4	168,75	168,75		Земли населенных пунктов	жилой дом				0	0	0	0	0	168,75	168,75	
г. Иркутск	38.36.000000.12474	38.36.000000.12474	дом	утилитарный	домовладения	Иркутская область, г. Иркутск, ул. Главная Кировская, 5	36	36		Земли населенных пунктов	жилой дом				0	0	0	0	0	36	36	
г. Иркутск	38.36.000000.1339	38.36.000000.1339	земельный участок	утилитарный	домовладения	Иркутская обл., г. Иркутск, ул. 7 в Кировская, 5	277	271,48	частная	Земли населенных пунктов	под эксплуатацию существующего индивидуального жилого дома со служебно-хозяйственными строениями				0	0	0	0	0	271,48	338,9138	
г. Иркутск	38.36.000000.1339	38.36.000000.1339	дом	утилитарный	домовладения	Иркутская обл., г. Иркутск, ул. 7 в Кировская, 5	90	90	частная	Земли населенных пунктов	жилой дом	2, деревянные			0	0	0	0	0	90	90	
г. Иркутск	38.36.000000.1339	38.36.000000.1339	сооружение	утилитарный	домовладения	Российская Федерация, Иркутская область, город Иркутск, улица 7 в Кировская, 5	64	64		Земли населенных пунктов	сооружение				0	0	0	0	0	64	64	
г. Иркутск	38.36.000000.7092	38.36.000000.7092	земельный участок	утилитарный	домовладения	Иркутская область, г. Иркутск, Ленинский район, ул. 7 в Кировская, 5	494	247		Земли населенных пунктов	для эксплуатации существующего индивидуального жилого дома со служебно-хозяйственными строениями				0	0	0	0	0	247	604,747	
г. Иркутск	38.36.000000.7092	38.36.000000.7092	дом	утилитарный	домовладения	Иркутская область, г. Иркутск, Ленинский район, ул. 7 в Кировская, 5	90,25	90,25		Земли населенных пунктов	жилой дом				0	0	0	0	0	90,25	90,25	
г. Иркутск	38.36.000000.8821	38.36.000000.8821	земельный участок	утилитарный	домовладения	Иркутская область, г. Иркутск, ул. 7 в Кировская, 5	754	339,1		Земли населенных пунктов	жилой дом				0	0	0	0	0	339,1	624,5774	
г. Иркутск	38.36.000000.8421	38.36.000000.8421	дом	утилитарный	домовладения	Иркутская область, г. Иркутск, ул. Кировская 7, д. 7	64,9	64,9	частная	Земли населенных пунктов	жилой дом	1, деревянные			0	0	0	0	0	64,9	64,9	
г. Иркутск	38.36.000000.8470	38.36.000000.8470	земельный участок	утилитарный	домовладения	Российская Федерация, Иркутская область, город Иркутск, улица 1 в Ленин, 10	455	455	частная	Земли населенных пунктов	под эксплуатацию существующего индивидуального жилого дома со служебно-хозяйственными строениями				0	0	0	0	0	455	539,0676	
г. Иркутск	38.36.000000.10859	38.36.000000.10859	дом	утилитарный	домовладения	Российская Федерация, Иркутская область, городской округ город Иркутск, город Иркутск, улица 1 в Ленин, дом 28	47	47	частная	Земли населенных пунктов	жилой дом	1, прочие материалы			0	0	0	0	0	47	47	
г. Иркутск	38.36.000000.8471	38.36.000000.8471	земельный участок	утилитарный	домовладения	Иркутская область, г. Иркутск	455	455	частная	Земли населенных пунктов	под эксплуатацию существующего индивидуального жилого дома со служебно-хозяйственными строениями				0	0	0	0	0	455	539,0221	
г. Иркутск	38.36.000000.10858	38.36.000000.10858	дом	утилитарный	домовладения	Российская Федерация, Иркутская область, г. Иркутск, ул. 7 в Кировская	46,3	46,3	частная	Земли населенных пунктов	жилой дом	1, прочие материалы			0	0	0	0	0	46,3	46,3	
г. Иркутск	38.36.000000.528	38.36.000000.528	земельный участок	утилитарный	домовладения	Иркутская область, г. Иркутск, Ленинский район, ул. 1 в Ленин, 2 а	462	462		Земли населенных пунктов	под эксплуатацию существующего индивидуального жилого дома со служебно-хозяйственными строениями				0	0	0	0	0	462	568,0752	
г. Иркутск	38.36.000000.2138	38.36.000000.2138	сооружение	утилитарный	домовладения	Иркутская область, г. Иркутск, Ленинский район, ул. 1 в Ленин, 2 а	103,5	103,5		Земли населенных пунктов	сооружение				0	0	0	0	0	103,5	103,5	
г. Иркутск	38.36.000000.8381	38.36.000000.8381	земельный участок	утилитарный	домовладения	Иркутская область, г. Иркутск, Ленинский район, ул. Главная Кировская, д. 7	491	691	частная	Земли населенных пунктов	под эксплуатацию индивидуального жилого дома				0	0	0	0	0	691	849,8471	
г. Иркутск	38.36.000000.14313	38.36.000000.14313	сооружение	утилитарный	домовладения	Российская Федерация, Иркутская область, г. Иркутск, Ленинский район, ул. Главная Кировская, 7	152,7	152,7	частная	Земли населенных пунктов	гараж	1, бетонные			0	0	0	0	0	152,7	152,7	
г. Иркутск	38.36.000000.1377	38.36.000000.1377	земельный участок	утилитарный	домовладения	Иркутская область, г. Иркутск, ул. Главная Кировская, 9	931	931		Земли населенных пунктов	для индивидуального жилищного строительства				0	0	0	0	0	931	1145,884	
г. Иркутск	38.36.000000.1377	38.36.000000.1377	дом	утилитарный	домовладения	Иркутская область, г. Иркутск, ул. Главная Кировская, 9																

Район	Кадастровый номер объекта	Кадастровый номер земельного участка, на котором расположен объект	Тип (вид) объекта недвижимости (земельный участок, здание, сооружение или, подпадающее под действие)	Статус объекта	Вид деятельности	Адрес	Площадь объекта, кв. м	Площадь застроенной территории, кв. м (в том числе в границах)	Форма собственности	Категория земель	Разрешенный вид использования	Наименование ОКС	Характеристики ОКС (этажность, материал, количество)	Вид назначения по назначению	4000	4400	4800	5200	5600	6000	Кадастровая стоимость участка, тыс. руб.	примечание
г. Иркутск	38.36.000002.7817	38.36.000002.7817	земельный участок	утилитарный	автомобиль	Иркутская область, г. Иркутск, Ленинский район, ул. Главная Кировская, 15	238	238	частная	Земли населенных пунктов	для эксплуатации здания автостоянки, принадлежащей мастерской	-	-	-	0	0	0	0	0	238	1189,367	
г. Иркутск	38.36.000002.7817	38.36.000002.7817	здание	здание	административное	Иркутская область, г. Иркутск, Ленинский район, ул. Главная Кировская, 15	343	343	частная	Земли населенных пунктов	-	здание	-	-	0	0	0	0	0	343	806,2332	
г. Иркутск	38.36.000002.1896	38.36.000002.1896	земельный участок	утилитарный	домовладение	Иркутская обл., г. Иркутск, ул. Главная Кировская, 17	649	649	частная	Земли населенных пунктов	для эксплуатации существующего жилого дома со служебно-хозяйственными строениями	-	-	-	0	0	0	0	0	649	806,2332	
г. Иркутск	38.36.000002.1896	38.36.000002.1896	дом	дом	домовладение	Иркутская обл., г. Иркутск, ул. Главная Кировская, 17	81	81	частная	Земли населенных пунктов	-	жилой дом	-	-	0	0	0	0	0	81	806,2332	
г. Иркутск	38.36.000002.10906	38.36.000002.10906	земельный участок	утилитарный	под автомобильную дорогу	Иркутская область, город Иркутск, ул. Главная Кировская	123155	120689,9	общественность	Земли населенных пунктов	для автомобильной дорогой общего пользования, временные сооружения и сети инженерной коммунального назначения	-	-	-	0	0	0	0	0	120689,9	83,74404	
г. Иркутск	38.36.000002.6879	38.36.000002.6879	земельный участок	утилитарный	инфраструктура	Иркутская область, г. Иркутск, Ленинский район, на повороте в сторону речки Иркут и Ангары	51228	48666,6	общественность	Земли населенных пунктов	для благоустройства территории	-	-	-	17925,7	19917,45	22190,5	24589,44	30736,8	48666,6	34,83504	
г. Иркутск	38.36.000002.8889	38.36.000002.8889	земельный участок	утилитарный	домовладение	Российская Федерация, Иркутская область, город Иркутск, улица 2 в Ленин, земельный участок 1	500	250	частная	Земли населенных пунктов	под эксплуатацию существующего индивидуального жилого дома со служебно-хозяйственными строениями	-	-	-	0	0	0	0	0	250	620,945	
г. Иркутск	38.36.000002.8156	38.36.000002.8156	сооружение	сооружение	домовладение	Российская Федерация, Иркутская область, город Иркутск, улица 2 в Ленин, земельный участок 5	50	50	частная	Земли населенных пунктов	для эксплуатации существующего индивидуального жилого дома со служебно-хозяйственными строениями	-	-	-	0	0	0	0	0	50	567,0201	
г. Иркутск	38.36.000002.9156	38.36.000002.9156	земельный участок	утилитарный	домовладение	Российская Федерация, Иркутская область, город Иркутск, улица 2 в Ленин, земельный участок 2/1	447	447	частная	Земли населенных пунктов	для эксплуатации существующего индивидуального жилого дома со служебно-хозяйственными строениями	-	-	-	0	0	0	0	0	447	567,0201	
г. Иркутск	38.36.000002.9155	38.36.000002.9155	земельный участок	утилитарный	домовладение	Иркутская область, г. Иркутск	500	500	частная	Земли населенных пунктов	для эксплуатации существующего индивидуального жилого дома со служебно-хозяйственными строениями	-	-	-	0	0	0	0	0	500	622,92	
г. Иркутск	38.36.000002.9155	38.36.000002.9155	дом	дом	домовладение	Иркутская область, г. Иркутск	85,5	85,5	частная	Земли населенных пунктов	-	жилой дом	-	-	0	0	0	0	0	85,5	622,92	
г. Иркутск	38.36.000002.937	38.36.000002.937	земельный участок	утилитарный	домовладение	Иркутская обл., г. Иркутск, Ленинский район, ул. Кировская 7, 22	756	756	частная	Земли населенных пунктов	под эксплуатацию существующего индивидуального жилого дома со служебно-хозяйственными строениями	-	-	-	0	0	0	0	0	756	943,6316	
г. Иркутск	38.36.000002.937	38.36.000002.937	дом	дом	домовладение	Иркутская обл., г. Иркутск, Ленинский район, ул. Кировская 7, 22	80	80	частная	Земли населенных пунктов	-	жилой дом	-	-	0	0	0	0	0	80	943,6316	
г. Иркутск	38.36.000002.937	38.36.000002.937	сооружение	сооружение	домовладение	Иркутская обл., г. Иркутск, Ленинский район, ул. Кировская 7, 22	94,5	94,5	частная	Земли населенных пунктов	-	сооружение	-	-	0	0	0	0	0	94,5	943,6316	
г. Иркутск	38.36.000002.9268	38.36.000002.9268	земельный участок	утилитарный	домовладение	Российская Федерация, Иркутская область, г. Иркутск, ул. 7 в Кировская, ул. 24	781	781	частная	Земли населенных пунктов	для индивидуального жилищного строительства	-	-	-	0	0	0	0	0	781	975,9454	
г. Иркутск	38.36.000002.9268	38.36.000002.9268	дом	дом	домовладение	Российская Федерация, Иркутская область, г. Иркутск, ул. 7 в Кировская, ул. 24	106,25	106,25	частная	Земли населенных пунктов	-	жилой дом	-	-	0	0	0	0	0	106,25	975,9454	
г. Иркутск	38.36.000002.940	38.36.000002.940	земельный участок	утилитарный	домовладение	Иркутская область, г. Иркутск, п. Кировка, ул. 7 в Кировская, 26	99,5	71,5	частная	Земли населенных пунктов	под существующий индивидуальный жилой дом	-	-	-	0	0	0	0	0	71,5	992,3285	
г. Иркутск	38.36.000002.940	38.36.000002.940	дом	дом	домовладение	Иркутская область, г. Иркутск, п. Кировка, ул. 7 в Кировская, 26	117	117	частная	Земли населенных пунктов	-	жилой дом	-	-	0	0	0	0	0	117	992,3285	
г. Иркутск	38.36.000002.8328	38.36.000002.8328	земельный участок	утилитарный	домовладение	Иркутская область, г. Иркутск	1650	1402,5	частная	Земли населенных пунктов	индивидуальный жилой дом	-	-	-	0	0	0	0	0	1402,5	2059,2	
г. Иркутск	38.36.000002.8159	38.36.000002.8159	дом	дом	домовладение	Иркутская область, г. Иркутск, ул. Главная Кировская, д. 19	72,4	72,4	частная	Земли населенных пунктов	-	жилой дом	1, рублевые	-	0	0	0	0	0	72,4	2059,2	
г. Иркутск	38.36.000002.11984	38.36.000002.11984	земельный участок	утилитарный	домовладение	Российская Федерация, Иркутская область, город Иркутск, улица Главная Кировская	859	404,55	частная	Земли населенных пунктов	для индивидуального жилищного строительства	-	-	-	0	0	0	0	0	404,55	1123,858	
г. Иркутск	38.36.000002.11984	38.36.000002.11984	дом	дом	домовладение	Российская Федерация, Иркутская область, город Иркутск, улица Главная Кировская	52	52	частная	Земли населенных пунктов	-	жилой дом	-	-	0	0	0	0	0	52	1123,858	
г. Иркутск	38.36.000002.11987	38.36.000002.11987	земельный участок	утилитарный	домовладение	Российская Федерация, Иркутская область, городской округ город Иркутск, город Иркутск, улица Главная Кировская	839	503,4	частная	Земли населенных пунктов	для индивидуального жилищного строительства	-	-	-	0	0	0	0	0	503,4	1050,269	
г. Иркутск	38.36.000002.11987	38.36.000002.11987	дом	дом	домовладение	Российская Федерация, Иркутская область, городской округ город Иркутск, город Иркутск, улица Главная Кировская	90	90	частная	Земли населенных пунктов	-	жилой дом	-	-	0	0	0	0	0	90	1050,269	
г. Иркутск	38.36.000002.11231	38.36.000002.11231	земельный участок	утилитарный	домовладение	Российская Федерация, Иркутская область, город Иркутск, улица Главная Кировская	976	976	частная	Земли населенных пунктов	для индивидуального жилищного строительства	-	-	-	0	0	0	0	0	976	1223,006	
г. Иркутск	38.36.000002.11031	38.36.000002.11031	дом	дом	домовладение	Российская Федерация, Иркутская область, г. Иркутск, улица Главная Кировская, д. 25	300,1	300,1	частная	Земли населенных пунктов	-	жилой дом	2, смешанный	-	0	0	0	0	0	300,1	1223,006	
г. Иркутск	38.36.000002.11231	38.36.000002.11231	сооружение	сооружение	домовладение	Российская Федерация, Иркутская область, г. Иркутск, улица Главная Кировская, 25	115	115	частная	Земли населенных пунктов	-	сооружение	-	-	0	0	0	0	0	115	1223,006	
г. Иркутск	38.36.000002.1842	38.36.000002.1842	земельный участок	утилитарный	торговая	Иркутская область, г. Иркутск, ул. Главная Кировская, 25	664	664	частная	Земли населенных пунктов	объекты торгового назначения	-	-	-	0	0	0	0	0	664	2860,994	
г. Иркутск	38.36.000002.7474	38.36.000002.7474	здание	здание	торговая	Иркутская область, г. Иркутск, ул. Главная Кировская, д. 27	115,6	115,6	частная	Земли населенных пунктов	-	торговое	2, кирпичный	-	0	0	0	0	0	115,6	2860,994	
г. Иркутск	38.36.000002.11388	38.36.000002.11388	земельный участок	утилитарный	домовладение	Иркутская обл., г. Иркутск, ул. Главная Кировская, 25	601	601	частная	Земли населенных пунктов	индивидуальный жилой дом	-	-	-	0	0	0	0	0	601	754,3331	
г. Иркутск	38.36.000002.940	38.36.000002.940	земельный участок	утилитарный	домовладение	Иркутская область, г. Иркутск, п. Кировка, ул. 7 в Кировская, 26	793	793	частная	Земли населенных пунктов	под существующий индивидуальный жилой дом	-	-	-	0	0	0	0	0	793	992,3285	
г. Иркутск	38.36.000002.940	38.36.000002.940	дом	дом	домовладение	Иркутская область, г. Иркутск, п. Кировка, ул. 7 в Кировская, 26	130	130	частная	Земли населенных пунктов	-	жилой дом	-	-	0	0	0	0	0	130	992,3285	
г. Иркутск	38.36.000002.9268	38.36.000002.9268	земельный участок	утилитарный	домовладение	Российская Федерация, Иркутская область, г. Иркутск, ул. 7 в Кировская, ул. 24	781	781	частная	Земли населенных пунктов	для индивидуального жилищного строительства	-	-	-	0	0	0	0	0	781	975,9454	
г. Иркутск	38.36.000002.9268	38.36.000002.9268	дом	дом	домовладение	Российская Федерация, Иркутская область, г. Иркутск, ул. 7 в Кировская, ул. 24	102	102	частная	Земли населенных пунктов	-	жилой дом	-	-	0	0	0	0	0	102	975,9454	
г. Иркутск	38.36.000002.937	38.36.000002.937	земельный участок	утилитарный	домовладение	Иркутская обл., г. Иркутск, Ленинский район, ул. Кировская 7, 22	756	756	частная	Земли населенных пунктов	под эксплуатацию существующего индивидуального жилого дома со служебно-хозяйственными строениями	-	-	-	0	0	0	0	0	756	943,6316	
г. Иркутск	38.36.000002.937	38.36.000002.937	дом	дом	домовладение	Иркутская обл., г. Иркутск, Ленинский район, ул. Кировская 7, 22	76,5	76,5	частная	Земли населенных пунктов	-	жилой дом	-	-	0	0	0	0	0	76,5	943,6316	
г. Иркутск	38.36.000002.9155	38.36.000002.9155	земельный участок	утилитарный	домовладение	Иркутская область, г. Иркутск	500	175	частная	Земли населенных пунктов	для эксплуатации существующего индивидуального жилого дома со служебно-хозяйственными строениями	-	-	-	0	0	0	0	0	175	622,92	
г. Иркутск	38.36.000002.188	38.36.000002.188	дом	дом	домовладение	Иркутская область, г. Иркутск, Ленинский район, ул. 7 в Кировская, 21	535	240,75	частная	Земли населенных пунктов	под эксплуатацию существующего индивидуального жилого дома со служебно-хозяйственными строениями	-	-	-	0	0	0	0	0	240,75	665,3888	
г. Иркутск	38.36.000002.2348	38.36.000002.2348	земельный участок	утилитарный	домовладение	Иркутская область, г. Иркутск, Ленинский район, ул. 7 в Кировская, 23	687	687	частная	Земли населенных пунктов	под эксплуатацию существующего индивидуального жилого дома со служебно-хозяйственными строениями	-	-	-	0	0	0	0	0	687	855,2738	
г. Иркутск	38.36.000002.8911	38.36.000002.8911	дом	дом	домовладение	Российская Федерация, Иркутская область, городской округ город Иркутск, город Иркутск, улица 7 в Кировская, дом 23	78,7	78,7	частная	Земли населенных пунктов	-	жилой дом	1, деревянные	-	0	0	0	0	0	78,7	855,2738	
г. Иркутск	38.36.000002.1925	38.36.000002.1925	земельный участок	утилитарный	домовладение	Иркутская обл., г. Иркутск, ул. 7 в Кировская, 25	742	742	частная	Земли населенных пунктов	под эксплуатацию существующего индивидуального жилого дома со служебно-хозяйственными строениями	-	-	-	0	0	0	0	0	742	925,445	
г. Иркутск	38.36.000002.8648	38.36.000002.8648	дом	дом	домовладение	Иркутская область, г. Иркутск, ул. Кировская 7 в д. 25	172,1	172,1	частная	Земли населенных пунктов	-	жилой дом	2, деревянные	-	0	0	0	0	0	172,1	925,445	
г. Иркутск	38.36.000002.941	38.36.000002.941	земельный участок	утилитарный	домовладение	Иркутская область, г. Иркутск, Ленинский район, ул. 7 в Кировская, 27	708	708	частная	Земли населенных пунктов	под эксплуатацию существующего индивидуального жилого дома со служебно-хозяйственными строениями	-	-	-	0	0	0	0	0	708	884,3557	
г. Иркутск	38.36.000002.11787	38.36.000002.11787	земельный участок	утилитарный	домовладение	Российская Федерация, Иркутская область, городской округ город Иркутск, город Иркутск, улица 6 в Кировская, земельный участок 18	840	840	частная	Земли населенных пунктов	для индивидуального жилищного строительства	-	-	-	0	0	0	0	0	840	1046,64	
г. Иркутск	38.36.000002.11787	38.36.000002.11787	дом	дом	домовладение	Российская Федерация, Иркутская область, городской округ город Иркутск, город Иркутск, улица 6 в Кировская, земельный участок 15	155	155	частная	Земли населенных пунктов	-	жилой дом	-	-	0	0	0	0	0	155	1046,64	
г. Иркутск	38.36.000002.11787	38.36.000002.11787	сооружение	сооружение	домовладение	Российская Федерация, Иркутская область, городской округ город Иркутск, город Иркутск, улица 6 в Кировская, земельный участок 15	87	87	частная	Земли населенных пунктов	-	сооружение	-	-	0	0	0	0	0	87	1046,64	
г. Иркутск	38.36.000002.9006	38.36.000002.9006	земельный участок	утилитарный	домовладение	Российская Федерация, Иркутская область, город Иркутск, улица 6 в Кировская, земельный участок 14	848	848	частная	Земли населенных пунктов	индивидуальный жилой дом	-	-	-	0	0	0	0				

Район	Кадастровый номер объекта	Кадастровый номер земельного участка, на котором расположен объект	Тип (вид) объекта недвижимого имущества (земельный участок, здание, сооружение, объект незавершенного строительства)	Статус объекта	Вид деятельности	Адрес	Площадь объекта, кв. м	Площадь застроенной территории, кв. м (на уровне)	Форма собственности	Категория земель	Разрешенный вид использования	Наименование ОКС	Характеристики ОКС (площадь, материал, высота)	Вид негашеного топлива	4000	4400	4800	5200	5600	6000	Кадастровая стоимость участка, руб.	примечание
г. Иркутск	38.36.00002.8826	38.36.00000.2.8826	земельный участок	утильный	промышленность	Иркутская область, г. Иркутск	1512	302,4	частная	Земли населенных пунктов	для размещения объектов производственной базы	-	-	-	0	0	0	0	0	302,4	2703,244	
г. Иркутск	38.36.00002.8826	38.36.00000.2.8826	сооружение	-	инфраструктура	Иркутская область, г. Иркутск	120	120	частная	Земли населенных пунктов	-	сооружение	-	-	0	0	0	0	0	120		
г. Иркутск	38.36.00002.8825	38.36.00000.2.8825	земельный участок	утильный	промышленность	Иркутская область, г. Иркутск	2224	2224	частная	Земли населенных пунктов	для размещения существующей производственной базы	-	-	-	0	0	0	0	0	2224	4093,459	
г. Иркутск	38.36.00002.11467	38.36.00000.2.11467	земельный участок	утильный	промышленность	Иркутская область, г. Иркутск, ул. Главная Кировская	2280	2280	частная	Земли населенных пунктов	для размещения существующей производственной базы	-	-	-	0	0	0	0	0	2280	4074,246	
г. Иркутск	38.36.00002.252	38.36.00000.2.252	земельный участок	утильный	домовладение	Иркутская область, г. Иркутск, в Ленинском районе по ул. Главной Кировской	193,5	193,5	частная	Земли населенных пунктов	под строительство и дальнейшую эксплуатацию индивидуального жилого дома со служебно-хозяйственными строениями	-	-	-	0	0	0	0	0	600	760,578	
г. Иркутск	38.36.00002.11562	38.36.00000.2.11562	земельный участок	утильный	домовладение	Иркутская обл., по ул. Главной Кировской в Ленинском районе - Иркутск	600	600	частная	Земли населенных пунктов	под строительство и дальнейшую эксплуатацию индивидуального жилого дома со служебно-хозяйственными строениями	-	-	-	0	0	0	0	0	600	761,142	
г. Иркутск	38.36.00002.11563	38.36.00000.2.11563	земельный участок	утильный	домовладение	Иркутская обл., по ул. Главной Кировской в Ленинском районе - Иркутск	600	600	частная	Земли населенных пунктов	под строительство и дальнейшую эксплуатацию индивидуального жилого дома со служебно-хозяйственными строениями	-	-	-	0	0	0	0	0	600	761,82	
г. Иркутск	38.36.00002.1623	38.36.00000.2.1623	земельный участок	утильный	домовладение	Иркутская область, г. Иркутск, ул. Главная Кировская	600	600	частная	Земли населенных пунктов	под строительство и дальнейшую эксплуатацию индивидуального жилого дома со служебно-хозяйственными строениями	-	-	-	0	0	0	0	0	600	762,342	
г. Иркутск	38.36.00002.11361	38.36.00000.2.1623	дом	утильный	домовладение	Российская Федерация, Иркутская область, городской округ город Иркутск, город Иркутск, улица 7-я Кировская, дом 58	103,1	103,1	частная	Земли населенных пунктов	-	жилой дом	3, прочие материалы	-	0	0	0	0	0	103,1		
г. Иркутск	38.36.00002.253	38.36.00000.2.253	земельный участок	утильный	домовладение	Иркутская область, г. Иркутск, в Ленинском районе по ул. Главной Кировской	600	600	частная	Земли населенных пунктов	под строительство и дальнейшую эксплуатацию индивидуального жилого дома со служебно-хозяйственными строениями	-	-	-	0	0	0	0	0	600	760,944	
г. Иркутск	38.36.00002.11561	38.36.00000.2.11561	земельный участок	утильный	домовладение	Иркутская область, г. Иркутск, в Ленинском районе по ул. Главной Кировской	600	600	частная	Земли населенных пунктов	под строительство и дальнейшую эксплуатацию индивидуального жилого дома со служебно-хозяйственными строениями	-	-	-	0	0	0	0	0	600	758,996	
г. Иркутск	38.36.00002.11997	38.36.00000.2.11997	земельный участок	утильный	инфраструктура	Иркутская область, г. Иркутск, ул. Главная Кировская	655	655	частная	Земли населенных пунктов	коммунальное обслуживание	-	-	-	0	0	0	0	0	655	1479,501	
г. Иркутск	38.36.00002.2768	38.36.00000.2.1996	здание	утильный	административное	Иркутская обл., г. Иркутск, ул. Главная Кировская, д. 47/2	1112,9	1112,9	частная	Земли населенных пунктов	-	здание	3, бетонные	-	0	0	0	0	0	1112,9		
г. Иркутск	38.36.00002.251	38.36.00000.2.251	земельный участок	утильный	домовладение	Иркутская обл., г. Иркутск, по ул. Главной Кировской в Ленинском районе	600	600	частная	Земли населенных пунктов	под строительство и дальнейшую эксплуатацию индивидуального жилого дома со служебно-хозяйственными строениями	-	-	-	0	0	0	0	0	600	759,972	
г. Иркутск	38.36.00002.2751	38.36.00000.2.2751	сооружение	утильный	домовладение	Иркутская обл., г. Иркутск, по ул. Главной Кировской в Ленинском районе	55	55	частная	Земли населенных пунктов	-	сооружение	-	-	0	0	0	0	0	55		
г. Иркутск	38.36.00002.3167	38.36.00000.2.3167	земельный участок	утильный	инфраструктура	Российская Федерация, Иркутская область, г. Иркутск, ул. Главная Кировская	375	375	частная	Земли населенных пунктов	коммунальное обслуживание	-	-	-	0	0	0	0	0	375	843,0413	
г. Иркутск	38.36.00002.7520	38.36.00000.2.1996	здание	утильный	ути	Иркутская область, г. Иркутск, ул. Главная Кировская	561,5	561,5	частная	Земли населенных пунктов	-	гараж	2, бетон	-	0	0	0	0	0	561,5		
г. Иркутск	38.36.00002.11996	38.36.00000.2.11996	земельный участок	утильный	инфраструктура	Иркутская область, г. Иркутск, ул. Главная Кировская	954	954	частная	Земли населенных пунктов	коммунальное обслуживание	-	-	-	0	0	0	0	0	954	2136,044	
г. Иркутск	38.36.00002.7297	38.36.00000.2.11996	здание	утильный	инфраструктура	Иркутская область, г. Иркутск, ул. Главная Кировская, д. 47/10	48,5	48,5	частная	Земли населенных пунктов	-	сооружение	1, из кирпича; бетонный блочный	-	0	0	0	0	0	48,5		
г. Иркутск	38.36.00002.254	38.36.00000.2.254	земельный участок	утильный	домовладение	Иркутская область, г. Иркутск, по ул. Главной Кировской в Ленинском районе	600	600	частная	Земли населенных пунктов	под строительство и дальнейшую эксплуатацию индивидуального жилого дома со служебно-хозяйственными строениями	-	-	-	0	0	0	0	0	600	759,222	
г. Иркутск	38.36.00002.11361	38.36.00000.2.254	сооружение	утильный	домовладение	Иркутская область, г. Иркутск, по ул. Главной Кировской в Ленинском районе	74,75	74,75	частная	Земли населенных пунктов	-	сооружение	-	-	0	0	0	0	0	74,75		
г. Иркутск	38.36.00002.1837	38.36.00000.2.1837	земельный участок	утильный	домовладение	Иркутская обл., г. Иркутск, ул. 7-я Кировская	453	453	частная	Земли населенных пунктов	индивидуальный жилой дом	-	-	-	0	0	0	0	0	453	573,8242	
г. Иркутск	38.36.00002.1691	38.36.00000.2.1837	дом	утильный	домовладение	Иркутская обл., г. Иркутск, ул. Кировская 7-я, д. 64	83,9	83,9	частная	Земли населенных пунктов	-	жилой дом	2, рубленый	-	0	0	0	0	0	83,9		
г. Иркутск	38.36.00002.9154	38.36.00000.2.1914	земельный участок	утильный	предпринимательство	Российская Федерация, Иркутская область, городской округ город Иркутск, город Иркутск, земельный участок 49/1	1078	1078	частная	Земли населенных пунктов	предпринимательство	-	-	-	0	0	0	0	0	1078	4306,852	
г. Иркутск	38.36.00002.8215	38.36.00000.2.1914	здание	утильный	административное	Иркутская область, г. Иркутск, ул. Главная Кировская, строение 49-а	2323,1	2323,1	частная	Земли населенных пунктов	-	здание	3, кирпичные	-	0	0	0	0	0	2323,1		
г. Иркутск	38.36.00002.1194	38.36.00000.2.1194	земельный участок	утильный	домовладение	Иркутская обл., г. Иркутск, ул. Главная Кировская, 49	1747	1747	частная	Земли населенных пунктов	индивидуальный жилой дом	-	-	-	0	0	0	0	0	1747	2210,986	
г. Иркутск	38.36.00002.11191	38.36.00000.2.1394	дом	утильный	домовладение	Российская Федерация, Иркутская область, г. Иркутск, ул. Главная Кировская, д. 49	314	314	частная	Земли населенных пунктов	-	жилой дом	3, кирпичные	-	0	0	0	0	0	314		
г. Иркутск	38.36.00002.11249	38.36.00000.2.11249	земельный участок	утильный	склады	Российская Федерация, Иркутская область, г. Иркутск, ул. Главная Кировская	4627	4627	частная	Земли населенных пунктов	склады	-	-	-	0	0	0	0	0	4627	8318,154	
г. Иркутск	38.36.00002.3141	38.36.00000.2.11245	здание	утильный	инфраструктура	Иркутская область, г. Иркутск, по ул. Главной Кировской	1000	1000	частная	Земли населенных пунктов	-	сооружение	2, бетон	-	0	0	0	0	0	1000		
г. Иркутск	38.36.00002.7791	38.36.00000.2.11245	здание	утильный	склады	Иркутская область, г. Иркутск, ул. Главная Кировская	42	42	частная	Земли населенных пунктов	-	склад	-	-	0	0	0	0	0	42		
г. Иркутск	38.36.00002.3141	38.36.00000.2.11245	дом	утильный	домовладение	Иркутская обл., г. Иркутск, ул. Главная Кировская, №52	525	525	частная	Земли населенных пунктов	-	жилой дом	-	-	0	0	0	0	0	525		закрытый в дом
г. Иркутск	38.36.00002.3173	38.36.00000.2.1914	земельный участок	утильный	инфраструктура	Иркутская область, г. Иркутск, Ленинский район, ул. 6-я Кировская	20	20	частная	Земли населенных пунктов	коммунальное обслуживание	-	-	-	0	0	0	0	0	20	45,168	
г. Иркутск	38.36.00002.7731	38.36.00000.2.1914	земельный участок	утильный	благоустройство	Иркутская область, г. Иркутск, Ленинский район, ул. 6-я Ленинская	38013	38013	частная	Земли населенных пунктов	для благоустройства	-	-	-	0	0	0	0	0	38013	25,48884	
г. Иркутск	38.36.00002.47	38.36.00000.2.47	земельный участок	утильный	предпринимательство	Иркутская область, г. Иркутск, Ленинский район, ул. 7-я Кировская, 61	4833	2783	частная	Земли населенных пунктов	для размещения существующего нежилого здания, условно разрешенный вид использования: предпринимательство	-	-	-	0	0	0	0	0	2783	18177,96	
г. Иркутск	38.36.00002.7566	38.36.00000.2.7566	земельный участок	утильный	домовладение	Российская Федерация, Иркутская область, городской округ город Иркутск, город Иркутск, земельный участок 1	734	734	частная	Земли населенных пунктов	для строительства индивидуального жилого дома	-	-	-	0	0	0	0	0	734	932,8846	
г. Иркутск	38.36.00002.8813	38.36.00000.2.8813	земельный участок	утильный	домовладение	Иркутская область, г. Иркутск, Ленинский район, ул. 5-я Кировская	860	860	частная	Земли населенных пунктов	для строительства индивидуального жилого дома	-	-	-	0	0	0	0	0	860	1092,389	
г. Иркутск	38.36.00002.7883	38.36.00000.2.8813	здание	утильный	домовладение	Иркутская область, г. Иркутск, Ленинский район, ул. 5-я Кировская	247	247	частная	Земли населенных пунктов	-	сооружение	-	-	0	0	0	0	0	247		
г. Иркутск	38.36.00002.228	38.36.00000.2.228	дом	утильный	домовладение	Иркутская обл., г. Иркутск, Ленинский район, ул. 7-я Кировская, 53	453,75	453,75	частная	Земли населенных пунктов	-	-	-	-	0	0	0	0	0	453,75		Заг
г. Иркутск	38.36.00002.228	38.36.00000.2.228	земельный участок	утильный	домовладение	Иркутская область, г. Иркутск, Ленинский район, ул. 7-я Кировская, 53	621	621	частная	Земли населенных пунктов	под эксплуатацию существующего индивидуального жилого дома со служебно-хозяйственными строениями	-	-	-	0	0	0	0	0	621	789,3779	
г. Иркутск	38.36.00002.228	38.36.00000.2.228	дом	утильный	домовладение	Иркутская область, г. Иркутск, Ленинский район, ул. 7-я Кировская, 53	81	81	частная	Земли населенных пунктов	-	жилой дом	-	-	0	0	0	0	0	81		
г. Иркутск	38.36.00002.228	38.36.00000.2.228	сооружение	утильный	домовладение	Иркутская область, г. Иркутск, Ленинский район, ул. 7-я Кировская, 53	109,25	109,25	частная	Земли населенных пунктов	-	сооружение	-	-	0	0	0	0	0	109,25		
г. Иркутск	38.36.00002.364	38.36.00000.2.364	земельный участок	утильный	домовладение	Иркутская обл., г. Иркутск, ул. 7-я Кировская, 53	648	648	частная	Земли населенных пунктов	под эксплуатацию существующего индивидуального жилого дома со служебно-хозяйственными строениями	-	-	-	0	0	0	0	0	648	833,0766	
г. Иркутск	38.36.00002.149	38.36.00000.2.149	дом	утильный	домовладение	Иркутская обл., г. Иркутск, ул. 7-я Кировская, 53	75	75	частная	Земли населенных пунктов	-	жилой дом	-	-	0	0	0	0	0	75		
г. Иркутск	38.36.00002.149	38.36.00000.2.149	сооружение	утильный	домовладение	Иркутская обл., г. Иркутск, ул. 7-я Кировская, 53	82,5	82,5	частная	Земли населенных пунктов	-	сооружение	-	-	0	0	0	0	0	82,5		
г. Иркутск	38.36.00002.149	38.36.00000.2.149	земельный участок	утильный	домовладение	Иркутская обл., в Ленинском районе г. Иркутск по ул. 7-я Кировская, 49	442	442	частная	Земли населенных пунктов	существующий индивидуальный жилой дом со служебно-хозяйственными строениями	-	-	-	0	0	0	0	0	442	814,6852	
г. Иркутск	38.36.00002.149	38.36.00000.2.149	сооружение	утильный	домовладение	Иркутская обл., в Ленинском районе г. Иркутск по ул. 7-я Кировская, 49	144	144	частная	Земли населенных пунктов	-	жилой дом	-	-	0	0	0	0	0	144		
г. Иркутск	38.36.00002.149	38.36.00000.2.149	сооружение	утильный	домовладение	Иркутская обл., в Ленинском районе г. Иркутск по ул. 7-я Кировская, 49	131,25	131,25	частная	Земли населенных пунктов	-	сооружение	-	-	0	0	0	0	0	131,25		
г. Иркутск	38.36.00002.149	38.36.00000.2.149	дом	утильный	домовладение	Иркутская обл., в Ленинском районе г. Иркутск по ул. 7-я Кировская, 49	81	81	частная	Земли населенных пунктов	-	жилой дом	-	-	0	0	0	0	0	81		
г. Иркутск	38.36.00002.149	38.36.																				

Район	Кадастровый номер участка	Кадастровый номер земельного участка, на котором расположен объект	Тип (вид) объекта недвижимости (земельный участок, здание (сооружение и/или, подвальный этаж))	Статус участка	Видеальности	Адрес	Площадь участка, кв. м	Площадь застроенной территории, кв. м (в том числе в границах участка)	Форма собственности	Категория земель	Разрешенный вид использования	Наименование ОПС	Характеристики ОПС (этажность, материал, количество)	Вид негашеного войлока	4000	4400	4800	5200	5600	6000	кадастровая стоимость участка, руб.	примечание
г. Иркутск	38.36.00002.497	38.36.00000.2.197	земельный участок	учетный	домовладения	Иркутская обл., г. Иркутск, п. Кирово, ул. Кировская 6-н, 28	779	15,58	частная	Земли населенных пунктов	индивидуальный жилой дом	-	-	-	0	0	0	0	0	55,50	960,4494	
г. Иркутск	38.36.00002.1626	38.36.00000.2.1626	земельный участок	учетный	домовладения	Иркутская область, г. Иркутск, Ленинский район, ул. 6-й Кировская, 30	685	171,25	-	Земли населенных пунктов	под эксплуатацию индивидуального жилого дома со служебно-хозяйственными строениями	-	-	-	0	0	0	0	0	171,25	863,3337	
г. Иркутск	38.36.00002.12443	38.36.00000.2.12443	земельный участок	учетный	домовладения	Российская Федерация, Иркутская область, г. Иркутск, ул. 6-й Кировская	408	282,8	частная	Земли населенных пунктов	для индивидуального жилищного строительства	-	-	-	0	0	0	0	0	282,8	1002,752	
г. Иркутск	38.36.00002.12441	38.36.00000.2.12441	земельный участок	учетный	домовладения	Российская Федерация, Иркутская область, г. Иркутск, ул. 6-й Кировская	442	154,7	частная	Земли населенных пунктов	для индивидуального жилищного строительства	-	-	-	0	0	0	0	0	154,7	548,3353	
г. Иркутск	38.36.00002.12443	38.36.00000.2.12443	дом	домовладения	Российская Федерация, Иркутская область, г. Иркутск, ул. 6-й Кировская, 34	99,75	99,75	Земли населенных пунктов	-	жилой дом	-	-	-	-	0	0	0	0	0	99,75	-	
г. Иркутск	38.36.00002.12478	38.36.00000.2.12478	земельный участок	учетный	домовладения	Иркутская область, город Иркутск, улица 6-й Кировская	380	304	частная	Земли населенных пунктов	для индивидуального жилищного строительства	-	-	-	0	0	0	0	0	304	481,0192	
г. Иркутск	38.36.00002.12473	38.36.00000.2.12473	земельный участок	учетный	домовладения	Российская Федерация, Иркутская область, г. Иркутск, улица 6-й Кировская, 38	84	84	-	Земли населенных пунктов	для индивидуального жилищного строительства	-	-	-	0	0	0	0	0	84	-	
г. Иркутск	38.36.00002.1910	38.36.00000.2.1910	земельный участок	учетный	домовладения	Иркутская обл., г. Иркутск, ул. 6-й Кировская, 38	362	362	частная	Земли населенных пунктов	под эксплуатацию существующего индивидуального жилого дома со служебно-хозяйственными строениями	-	-	-	0	0	0	0	0	362	458,5164	
г. Иркутск	38.36.00002.920	38.36.00000.2.920	земельный участок	учетный	домовладения	Иркутская область, г. Иркутск, п. Кирово, ул. Кировская 6-н, 57	346	346	-	Земли населенных пунктов	для индивидуального жилищного строительства	-	-	-	0	0	0	0	0	346	438,9252	
г. Иркутск	38.36.00002.919	38.36.00000.2.919	земельный участок	учетный	домовладения	Иркутская область, г. Иркутск, п. Кирово, ул. Кировская 6-н, 57	124	124	-	Земли населенных пунктов	-	-	-	-	0	0	0	0	0	124	-	
г. Иркутск	38.36.00002.919	38.36.00000.2.919	земельный участок	учетный	домовладения	Российская Федерация, Иркутская область, городской округ город Иркутск, город Иркутск, улица 6-й Кировская, земельный участок 55	579	579	частная	Земли населенных пунктов	для индивидуального жилищного строительства	-	-	-	0	0	0	0	0	579	733,8767	
г. Иркутск	38.36.00002.919	38.36.00000.2.919	дом	домовладения	Российская Федерация, Иркутская область, городской округ город Иркутск, город Иркутск, улица 6-й Кировская, земельный участок 55	75	75	-	Земли населенных пунктов	-	-	-	-	0	0	0	0	0	75	-		
г. Иркутск	38.36.00002.918	38.36.00000.2.918	земельный участок	учетный	домовладения	Иркутская обл., в Ленинском районе г. Иркутск по ул. Кировская 6-н, 53	688	688	-	Земли населенных пунктов	под эксплуатацию существующего индивидуального жилого дома	-	-	-	0	0	0	0	0	688	871,5515	
г. Иркутск	38.36.00002.917	38.36.00000.2.917	дом	домовладения	Иркутская обл., в Ленинском районе г. Иркутск по ул. Кировская 6-н, 53	161	161	-	Земли населенных пунктов	-	-	-	-	0	0	0	0	0	161	-		
г. Иркутск	38.36.00002.917	38.36.00000.2.917	земельный участок	учетный	домовладения	Иркутская обл., г. Иркутск, п. Кирово, ул. Кировская 6-н, 51	711	711	частная	Земли населенных пунктов	индивидуальный жилой дом	-	-	-	0	0	0	0	0	711	899,671	
г. Иркутск	38.36.00002.915	38.36.00000.2.915	земельный участок	учетный	домовладения	Иркутская обл., г. Иркутск, п. Кирово, ул. Кировская 6-н, 49	768	768	-	Земли населенных пунктов	для индивидуального жилищного строительства	-	-	-	0	0	0	0	0	768	970,7059	
г. Иркутск	38.36.00002.9132	38.36.00000.2.9132	земельный участок	учетный	домовладения	Российская Федерация, Иркутская область, город Иркутск, улица 6-й Кировская, дом 49	112,5	112,5	частная	Земли населенных пунктов	для индивидуального жилищного строительства	-	-	-	0	0	0	0	0	112,5	-	
г. Иркутск	38.36.00002.915	38.36.00000.2.915	сооружение	домовладения	Иркутская обл., г. Иркутск, п. Кирово, ул. Кировская 6-н, 49	66	66	-	Земли населенных пунктов	-	-	-	-	0	0	0	0	0	66	-		
г. Иркутск	38.36.00002.915	38.36.00000.2.915	домовладения	домовладения	Иркутская обл., г. Иркутск, п. Кирово, ул. Кировская 6-н, 47, 45	130,5	130,5	-	Земли населенных пунктов	-	-	-	-	0	0	0	0	0	130,5	-	даль	
г. Иркутск	38.36.00002.12465	38.36.00000.2.12465	земельный участок	учетный	домовладения	Российская Федерация, Иркутская область, городской округ город Иркутск, город Иркутск, улица 6-й Кировская, земельный участок 43	783	783	частная	Земли населенных пунктов	для индивидуального жилищного строительства	-	-	-	0	0	0	0	0	783	971,7265	
г. Иркутск	38.36.00002.8822	38.36.00000.2.12466	дом	учетный	домовладения	Российская Федерация, Иркутская область, город Иркутск, улица 6-й Кировская, дом 43	151,1	151,1	частная	Земли населенных пунктов	-	-	-	-	0	0	0	0	0	151,1	-	2, деревянный
г. Иркутск	38.36.00002.8570	38.36.00000.2.8570	земельный участок	учетный	домовладения	Иркутская область, г. Иркутск, ул. 6-й Кировская, 41	771	755,58	частная	Земли населенных пунктов	индивидуальный жилой дом	-	-	-	0	0	0	0	0	755,58	969,8949	
г. Иркутск	38.36.00002.851	38.36.00000.2.851	земельный участок	учетный	домовладения	Иркутская область, г. Иркутск, ул. 6-й Кировская, 41	80,5	80,5	-	Земли населенных пунктов	-	-	-	-	0	0	0	0	0	80,5	-	
г. Иркутск	38.36.00002.12499	38.36.00000.2.12499	земельный участок	учетный	домовладения	Российская Федерация, Иркутская область, городской округ город Иркутск, город Иркутск, улица 6-й Кировская	775	581,25	частная	Земли населенных пунктов	для индивидуального жилищного строительства	-	-	-	0	0	0	0	0	581,25	973,4043	
г. Иркутск	38.36.00002.12499	38.36.00000.2.12499	дом	домовладения	Российская Федерация, Иркутская область, городской округ город Иркутск, город Иркутск, улица 6-й Кировская, 39	77	77	-	Земли населенных пунктов	-	-	-	-	0	0	0	0	0	77	-		
г. Иркутск	38.36.00002.12499	38.36.00000.2.12499	сооружение	домовладения	Российская Федерация, Иркутская область, городской округ город Иркутск, город Иркутск, улица 6-й Кировская, 39	119	119	-	Земли населенных пунктов	-	-	-	-	0	0	0	0	0	119	-		
г. Иркутск	38.36.00002.8311	38.36.00000.2.8311	земельный участок	учетный	домовладения	Иркутская область, г. Иркутск, Ленинский район, ул. 6-й Кировская, 97	745	74,5	частная	Земли населенных пунктов	для эксплуатации существующего жилого дома со служебно-хозяйственными строениями	-	-	-	0	0	0	0	0	74,5	934,0661	
г. Иркутск	38.36.00002.862	38.36.00000.2.862	земельный участок	учетный	домовладения	Иркутская область, г. Иркутск, п. Кирово, ул. Кировская 5-н, 40А	447	178,4	-	Земли населенных пунктов	индивидуальный жилой дом	-	-	-	0	0	0	0	0	178,4	560,0016	
г. Иркутск	38.36.00002.51	38.36.00000.2.51	земельный участок	учетный	домовладения	Иркутская обл., г. Иркутск, п. Ленинский, ул. 5-й Кировская, 40	379	246,35	-	Земли населенных пунктов	под строительство индивидуального жилого дома	-	-	-	0	0	0	0	0	246,35	475,1447	
г. Иркутск	38.36.00002.863	38.36.00000.2.863	земельный участок	учетный	домовладения	Иркутская область, г. Иркутск, ул. 5-й Кировская, 42	775	700,15	частная	Земли населенных пунктов	под строительство индивидуального жилого дома	-	-	-	0	0	0	0	0	700,15	925,3551	
г. Иркутск	38.36.00002.9322	38.36.00000.2.9322	земельный участок	учетный	домовладения	Иркутская область, г. Иркутск, ул. 5-й Кировская, 42	75	75	-	Земли населенных пунктов	-	-	-	-	0	0	0	0	75	-		
г. Иркутск	38.36.00002.9322	38.36.00000.2.9322	земельный участок	учетный	домовладения	Иркутская область, г. Иркутск, ул. 5-й Кировская, 44	717	595,15	частная	Земли населенных пунктов	для индивидуального жилищного строительства	-	-	-	0	0	0	0	0	595,15	901,4984	
г. Иркутск	38.36.00002.9322	38.36.00000.2.9322	земельный участок	учетный	домовладения	Иркутская обл., г. Иркутск, ул. 5-й Кировская, д.46-а	342	290,7	-	Земли населенных пунктов	под эксплуатацию существующего индивидуального жилого дома со служебно-хозяйственными строениями	-	-	-	0	0	0	0	0	290,7	430,472	
г. Иркутск	38.36.00002.2222	38.36.00000.2.2222	земельный участок	учетный	домовладения	Иркутская обл., г. Иркутск, ул. 5-й Кировская, д.46-а	52	52	-	Земли населенных пунктов	-	-	-	-	0	0	0	0	0	52	-	
г. Иркутск	38.36.00002.2222	38.36.00000.2.2222	земельный участок	учетный	домовладения	Иркутская область, г. Иркутск, Ленинский район, ул. 5-й Кировская, 46	711	568,8	-	Земли населенных пунктов	под эксплуатацию существующего индивидуального жилого дома со служебно-хозяйственными строениями	-	-	-	0	0	0	0	0	568,8	895,6823	
г. Иркутск	38.36.00002.2222	38.36.00000.2.2222	дом	домовладения	Иркутская область, г. Иркутск, Ленинский район, ул. 5-й Кировская, 46	90	90	-	Земли населенных пунктов	-	-	-	-	0	0	0	0	0	90	-		
г. Иркутск	38.36.00002.2222	38.36.00000.2.2222	сооружение	домовладения	Иркутская область, г. Иркутск, Ленинский район, ул. 5-й Кировская, 46	45	45	-	Земли населенных пунктов	-	-	-	-	0	0	0	0	0	45	-		
г. Иркутск	38.36.00002.11079	38.36.00000.2.11079	земельный участок	учетный	домовладения	Иркутская область, г. Иркутск, ул. 5-й Кировская, д. 48	757	643,45	частная	Земли населенных пунктов	для индивидуального жилищного строительства	-	-	-	0	0	0	0	0	643,45	955,44	
г. Иркутск	38.36.00002.11354	38.36.00000.2.11079	земельный участок	учетный	домовладения	Российская Федерация, Иркутская область, г. Иркутск, ул. 5-й Кировская, д. 48	128	128	частная	Земли населенных пунктов	-	-	-	-	0	0	0	0	0	128	-	1, прочие материалы
г. Иркутск	38.36.00002.1324	38.36.00000.2.1324	земельный участок	учетный	домовладения	Иркутская обл., г. Иркутск, ул. 5-й Кировская, д.50-2	1024	204,8	частная	Земли населенных пунктов	для возведения жилого дома	-	-	-	0	0	0	0	0	204,8	1294,705	
г. Иркутск	38.36.00002.9358	38.36.00000.2.1324	земельный участок	учетный	домовладения	Иркутская область, г. Иркутск, ул. 5-й Кировская, д.50-2	174,3	174,3	частная	Земли населенных пунктов	-	-	-	-	0	0	0	0	0	174,3	-	2, деревянный
г. Иркутск	38.36.00002.9358	38.36.00000.2.1324	дом	домовладения	Иркутская область, г. Иркутск, ул. 5-й Кировская, д.52, 54	79,5	79,5	-	Земли населенных пунктов	-	-	-	-	0	0	0	0	0	79,5	-	даль	
г. Иркутск	38.36.00002.11146	38.36.00000.2.11146	земельный участок	учетный	общее пользование	Иркутская обл. г. Иркутск, Ленинский район, ул. 5-й Кировская	9841	590,46	собственность публично-правовых образований	Земли населенных пунктов	земельный участок (территория) общего пользования	-	-	-	0	0	0	0	0	590,46	6,09198	
г. Иркутск	38.36.00002.8833	38.36.00000.2.8833	земельный участок	учетный	домовладения	Иркутская область, г. Иркутск, Ленинский район, ул. 5-й Кировская	799	799	частная	Земли населенных пунктов	для строительства индивидуального жилого дома	-	-	-	0	0	0	0	0	799	1011,518	
г. Иркутск	38.36.00002.2408	38.36.00000.2.2408	земельный участок	учетный	домовладения	Иркутская область, г. Иркутск, Ленинский район, ул. 5-й Кировская, 57	591	591	-	Земли населенных пунктов	под эксплуатацию существующего индивидуального жилого дома со служебно-хозяйственными строениями	-	-	-	0	0	0	0	0	591	745,381	
г. Иркутск	38.36.00002.11964	38.36.00000.2.2408	дом	домовладения	Иркутская область, г. Иркутск, Ленинский район, ул. 5-й Кировская, 57	405	405	-	Земли населенных пунктов	-	-	-	-	0	0	0	0	0	405	-		
г. Иркутск	38.36.00002.11964	38.36.00000.2.11964	земельный участок	учетный	домовладения	Российская Федерация, Иркутская область, городской округ город Иркутск, город Иркутск, улица 5-й Кировская, земельный участок 55	427	384,3	частная	Земли населенных пунктов	для индивидуального жилищного строительства	-	-	-	0	0	0	0	0	384,3	538,9744	
г. Иркутск	38.36.00002.11964	38.36.00000.2.11964	земельный участок	учетный	домовладения	Российская Федерация, Иркутская область, городской округ город Иркутск, город Иркутск, улица 5-й Кировская, д. 55	74,3	74,3	частная	Земли населенных пунктов	-	-	-	-	0	0	0	0	0	74,3	-	

Район	Кадастровый номер объекта	Кадастровый номер земельного участка, на котором расположен объект	Тип (вид) объекта недвижимости (земельный участок, здание, сооружение или, подпадающее под действие)	Статус объекта	Видеальность	Адрес	Площадь объекта, кв. м	Площадь застроенной территории, кв. м (на основании)	Форма собственности	Категория земель	Разрешенный вид использования	Наименование ОКС	Характеристики ОКС (этажность, материал, количество)	Вид назначения по назначению	4000	4400	4800	5200	5600	6000	Кадастровая стоимость участка, руб.	примечание		
г. Иркутск	38.36.000002.823	38.36.000002.823	земельный участок	утильный	домовладение	Иркутская область, г. Иркутск, п. Кировск, ул. 4-я Кировская, 43	734	513,8	-	Земли населенных пунктов	Под эксплуатацию существующего индивидуального жилого дома со служебно-хозяйственными строениями	-	-	-	0	0	0	0	0	513,8	912,149			
г. Иркутск	38.36.000002.823	38.36.000002.823	сооружение	-	домовладение	Иркутская область, г. Иркутск, п. Кировск, ул. 4-я Кировская, 43	70	70	-	Земли населенных пунктов	-	сооружение	-	-	0	0	0	0	0	70				
г. Иркутск	38.36.000002.821	38.36.000002.821	земельный участок	утильный	домовладение	Иркутская обл., г. Иркутск, Ленинский район, п. Кировск, ул. Кировская 4-а, 41	691	345,5	-	Земли населенных пунктов	Под эксплуатацию индивидуального жилого дома со служебно-хозяйственными строениями	-	-	-	0	0	0	0	0	345,5	657,8143			
г. Иркутск	38.36.000002.762	38.36.000002.762	земельный участок	утильный	домовладение	Иркутская область, г. Иркутск, ул. 3-я Кировская, 38	685	20,49	частная	Земли населенных пунктов	Под эксплуатацию существующего индивидуального жилого дома со служебно-хозяйственными строениями	-	-	-	0	0	0	0	0	20,49	844,2905			
г. Иркутск	38.36.000002.765	38.36.000002.765	земельный участок	утильный	домовладение	Иркутская область, г. Иркутск, п. Кировск, ул. 3-я Кировская, 40	692	138,4	частная	Земли населенных пунктов	Идивидуальные жилые дома	-	-	-	0	0	0	0	0	138,4	856,8552			
г. Иркутск	38.36.000002.11398	38.36.000002.11398	земельный участок	утильный	домовладение	Иркутская область, г. Иркутск, ул. 4-я Ленинская	633	633	частная	Земли населенных пунктов	Для индивидуального жилищного строительства	-	-	-	0	0	0	0	0	633	787,3127			
г. Иркутск	38.36.000002.11398	38.36.000002.11398	здание	-	подземелье	Иркутская область, г. Иркутск, ул. 4-я Ленинская	74,75	74,75	-	Земли населенных пунктов	-	магистраль	-	-	0	0	0	0	0	74,75				
г. Иркутск	38.36.000002.11381	38.36.000002.11381	земельный участок	утильный	домовладение	Российская Федерация, Иркутская обл., г. Иркутск, ул. Кировская 3-а	656	32,8	частная	Земли населенных пунктов	Под эксплуатацию существующего индивидуального жилого дома со служебно-хозяйственными строениями	-	-	-	0	0	0	0	0	32,8	813,5187			
г. Иркутск	38.36.000002.11381	38.36.000002.11381	земельный участок	утильный	домовладение	Российская Федерация, Иркутская обл., г. Иркутск, ул. Кировская 3-а	228	34,2	частная	Земли населенных пунктов	Под эксплуатацию существующего индивидуального жилого дома со служебно-хозяйственными строениями	-	-	-	0	0	0	0	0	34,2	283,099			
г. Иркутск	38.36.000002.8191	38.36.000002.8191	земельный участок	утильный	домовладение	Иркутская обл., г. Иркутск	300	200	частная	Земли населенных пунктов	Под строительство индивидуального жилого дома	-	-	-	0	0	0	0	0	40	200	253,13		
г. Иркутск	38.36.000002.8375	38.36.000002.8375	земельный участок	утильный	домовладение	Иркутская область, г. Иркутск, ул. 4-я Ленинская, 42/1	20	20	частная	Земли населенных пунктов	-	жилой дом	1, деревянный	-	0	0	0	0	0	20	20			
г. Иркутск	38.36.000002.8192	38.36.000002.8192	земельный участок	утильный	домовладение	Иркутская обл., г. Иркутск	600	600	-	Земли населенных пунктов	Под строительство индивидуального жилого дома	-	-	-	0	0	0	0	0	108	540	600	758,04	
г. Иркутск	38.36.000002.8192	38.36.000002.8192	дом	-	домовладение	Иркутская обл., г. Иркутск	97,75	97,75	-	Земли населенных пунктов	-	жилой дом	1, деревянный	-	0	0	0	0	0	97,75	97,75			
г. Иркутск	38.36.000002.582	38.36.000002.582	земельный участок	утильный	домовладение	Иркутская область, Иркутский Ленинский район, ул. 4-я Ленинская, 4	891	891	частная	Земли населенных пунктов	Под эксплуатацию существующего индивидуального жилого дома со служебно-хозяйственными строениями	-	-	-	0	0	46,7775	467,775	668,25	891	1123,437			
г. Иркутск	38.36.000002.11813	38.36.000002.11813	дом	-	домовладение	Иркутская область, г. Иркутск, Ленинский район, ул. 4-я Ленинская, 4	90	90	-	Земли населенных пунктов	-	жилой дом	-	-	0	0	0	0	0	90				
г. Иркутск	38.36.000002.11813	38.36.000002.11813	сооружение	-	домовладение	Иркутская область, г. Иркутск, Ленинский район, ул. 4-я Ленинская, 4	78	78	-	Земли населенных пунктов	-	сооружение	-	-	0	0	0	0	0	78	78			
г. Иркутск	38.36.000002.11813	38.36.000002.11813	земельный участок	утильный	домовладение	Российская Федерация, Иркутская область, Иркутск, ул. 4-я Ленинская, 6	1412	1412	частная	Земли населенных пунктов	Для индивидуального жилищного строительства	-	-	-	0	0	0	0	0	413,6	790	1412	1890,386	
г. Иркутск	38.36.000002.8116	38.36.000002.8116	дом	-	домовладение	Иркутская область, г. Иркутск, ул. 4-я Ленинская, д. 6	95,5	95,5	частная	Земли населенных пунктов	-	жилой дом	1, деревянный	-	0	0	0	0	0	95,5	95,5			
г. Иркутск	38.36.000002.11813	38.36.000002.11813	сооружение	-	домовладение	Иркутская область, г. Иркутск, ул. 4-я Ленинская, д. 6	48,75	48,75	-	Земли населенных пунктов	-	сооружение	-	-	0	0	0	0	0	48,75	48,75			
г. Иркутск	38.36.000002.11006	38.36.000002.11006	земельный участок	утильный	домовладение	Российская Федерация, Иркутская область, городской округ город Иркутск, город Иркутск, улица 4-я Ленинская, 8	671	671	частная	Земли населенных пунктов	Для индивидуального жилищного строительства	-	-	-	0	0	0	0	0	134,2	671	840,5214		
г. Иркутск	38.36.000002.11006	38.36.000002.11006	дом	-	домовладение	Российская Федерация, Иркутская область, городской округ город Иркутск, город Иркутск, улица 4-я Ленинская, 8	72	72	-	Земли населенных пунктов	-	жилой дом	-	-	0	0	0	0	0	72				
г. Иркутск	38.36.000002.11005	38.36.000002.11005	земельный участок	утильный	домовладение	Российская Федерация, Иркутская область, Иркутский городской округ, г. Иркутск, улица 4-я Ленинская, 8/1	597	597	частная	Земли населенных пунктов	Для индивидуального жилищного строительства	-	-	-	0	0	0	0	0	477,6	597	747,2768		
г. Иркутск	38.36.000002.11005	38.36.000002.11005	сооружение	-	домовладение	Российская Федерация, Иркутская область, Иркутский городской округ, г. Иркутск, улица 4-я Ленинская, 8/1	85,5	85,5	-	Земли населенных пунктов	-	сооружение	-	-	0	0	0	0	0	85,5	85,5			
г. Иркутск	38.36.000002.10885	38.36.000002.10885	земельный участок	утильный	домовладение	Иркутская область, г. Иркутск, ул. 4-я Ленинская, 10	1083	1083	частная	Земли населенных пунктов	Для индивидуального жилищного строительства	-	-	-	0	0	0	0	0	343,5	1083	1352,71		
г. Иркутск	38.36.000002.10885	38.36.000002.10885	дом	-	домовладение	Иркутская область, г. Иркутск, ул. 4-я Ленинская, 10	77	77	-	Земли населенных пунктов	-	жилой дом	-	-	0	0	0	0	0	77				
г. Иркутск	38.36.000002.572	38.36.000002.572	земельный участок	утильный	домовладение	Иркутская область, г. Иркутск, п. Кировск, ул. 4-я Ленинская, 12	596	596	-	Земли населенных пунктов	Под строительство индивидуального жилого дома	-	-	-	0	0	0	0	0	596	742,2524			
г. Иркутск	38.36.000002.11291	38.36.000002.11291	земельный участок	утильный	домовладение	Иркутская область, г. Иркутск, п. Кировск, ул. 4-я Ленинская, 12	51,5	51,5	-	Земли населенных пунктов	-	сооружение	-	-	0	0	0	0	0	51,5				
г. Иркутск	38.36.000002.11291	38.36.000002.11291	сооружение	-	домовладение	Российская Федерация, Иркутская область, г. Иркутск	599	599	-	Земли населенных пунктов	Для индивидуального жилищного строительства	-	-	-	0	0	0	0	0	179,7	599	746,4019		
г. Иркутск	38.36.000002.8152	38.36.000002.8152	земельный участок	утильный	домовладение	Иркутская область, г. Иркутск, ул. 3-я Кировская, ул. №46	700	700	частная	Земли населенных пунктов	Под строительство индивидуального жилого дома	-	-	-	0	0	0	0	0	238	595	700	873,313	
г. Иркутск	38.36.000002.772	38.36.000002.772	земельный участок	утильный	домовладение	Иркутская область, г. Иркутск, ул. 3-я Кировская, ул. №46	78,75	78,75	-	Земли населенных пунктов	-	жилой дом	-	-	0	0	0	0	0	78,75	78,75			
г. Иркутск	38.36.000002.772	38.36.000002.772	дом	-	домовладение	Иркутская область, г. Иркутск, ул. 3-я Кировская, ул. №46	800	800	-	Земли населенных пунктов	Под строительство индивидуального жилого дома	-	-	-	0	0	0	0	0	300	600	800	998,52	
г. Иркутск	38.36.000002.772	38.36.000002.772	дом	-	домовладение	Иркутская область, г. Иркутск, ул. 3-я Кировская, ул. №46	41,5	41,5	-	Земли населенных пунктов	-	жилой дом	1, деревянный	-	0	0	0	0	0	41,5				
г. Иркутск	38.36.000002.772	38.36.000002.772	сооружение	-	домовладение	Иркутская область, г. Иркутск, ул. Кировская 3-а, д. 48	107,25	107,25	-	Земли населенных пунктов	-	сооружение	-	-	0	0	0	0	0	107,25	107,25			
г. Иркутск	38.36.000002.7736	38.36.000002.7736	земельный участок	утильный	домовладение	Иркутская область, г. Иркутск, Ленинский район, ул. 3-я Кировская, 50	790	790	-	Земли населенных пунктов	Для эксплуатации индивидуального жилого дома со служебно-хозяйственными строениями	-	-	-	0	0	0	0	0	276,5	790	985,1774		
г. Иркутск	38.36.000002.7736	38.36.000002.7736	дом	-	домовладение	Иркутская область, г. Иркутск, Ленинский район, ул. 3-я Кировская, 50	96	96	-	Земли населенных пунктов	-	жилой дом	-	-	0	0	0	0	0	96				
г. Иркутск	38.36.000002.7736	38.36.000002.7736	сооружение	-	домовладение	Иркутская область, г. Иркутск, Ленинский район, ул. 3-я Кировская, 50	39	39	-	Земли населенных пунктов	-	сооружение	-	-	0	0	0	0	0	39				
г. Иркутск	38.36.000002.2413	38.36.000002.2413	земельный участок	утильный	лес	Иркутская область, г. Иркутск, Ленинский район, по ул. 3-я Кировская, 50/2	395	395	-	Земли населенных пунктов	Для эксплуатации б/н 27	-	-	-	0	0	0	0	0	395	695,6227	б/н 27		
г. Иркутск	38.36.000002.2413	38.36.000002.2413	здание	-	лес	Иркутская область, г. Иркутск, Ленинский район, по ул. 3-я Кировская, 50/2	64	64	-	Земли населенных пунктов	-	лес	-	-	0	0	0	0	0	64				
г. Иркутск	38.36.000002.11163	38.36.000002.11163	земельный участок	утильный	общее пользование	Иркутская область, город Иркутск, Ленинский район, ул. 3-я Кировская	15682	14827,3	-	Земли населенных пунктов	Объект собственности публично-правовых образований	земельные участки (территории) общего пользования	-	-	0	0	0	0	0	0	14827,3	10,25576		
г. Иркутск	38.36.000002.8914	38.36.000002.8914	земельный участок	утильный	домовладение	Иркутская область, г. Иркутск, Ленинский район, ул. 3-я Кировская, 58	878	878	-	Земли населенных пунктов	Для эксплуатации индивидуального жилого дома со служебно-хозяйственными строениями	-	-	-	0	0	0	0	0	131,7	878	1099,344		
г. Иркутск	38.36.000002.8914	38.36.000002.8914	дом	-	домовладение	Иркутская область, г. Иркутск, Ленинский район, ул. 3-я Кировская, 58	132	132	-	Земли населенных пунктов	-	жилой дом	-	-	0	0	0	0	0	132				
г. Иркутск	38.36.000002.8914	38.36.000002.8914	сооружение	-	домовладение	Иркутская область, г. Иркутск, Ленинский район, ул. 3-я Кировская, 58	64	64	-	Земли населенных пунктов	-	сооружение	-	-	0	0	0	0	0	64	64			
г. Иркутск	38.36.000002.7084	38.36.000002.7084	земельный участок	утильный	домовладение	Иркутская область, г. Иркутск, Ленинский район, ул. 3-я Кировская, 60-а	443	443	-	Земли населенных пунктов	Для эксплуатации существующего индивидуального жилого дома со служебно-хозяйственными строениями	-	-	-	0	0	0	0	0	443	553,214			
г. Иркутск	38.36.000002.10898	38.36.000002.10898	дом	-	утильный	Российская Федерация, Иркутская область, г. Иркутск, ул. 3-я Кировская, д. 60-а	133,6	133,6	частная	Земли населенных пунктов	-	жилой дом	2, деревянный	-	0	0	0	0	0	133,6				
г. Иркутск	38.36.000002.7083	38.36.000002.7083	земельный участок	утильный	домовладение	Иркутская область, г. Иркутск, Ленинский район, ул. 3-я Кировская, 60	447	447	частная	Земли населенных пунктов	Для эксплуатации существующего индивидуального жилого дома со служебно-хозяйственными строениями	-	-	-	0	0	0	0	0	447	557,2655			
г. Иркутск	38.36.000002.7083	38.36.000002.7083	дом	-	домовладение	Иркутская область, г. Иркутск, Ленинский район, ул. 3-я Кировская, 60	75	75	-	Земли населенных пунктов	-	жилой дом	-	-	0	0	0	0	0	75				
г. Иркутск	38.36.000002.293	38.36.000002.293	сооружение	-	домовладение	Иркутская область, г. Иркутск, Ленинский район, по ул. 3-я Кировская, 62	38,5	38,5	-	Земли населенных пунктов	-	сооружение	-	-	0	0	0	0	0	38,5				
г. Иркутск	38.36.000002.293	38.36.000002.29																						







































Район	Кадастровый номер объекта	Кадастровый номер земельного участка, на котором расположен объект	Тип (вид) объекта недвижимости (земельный участок, здание, сооружение и/или подземный кабель)	Статус объекта	Видеальность	Адрес	Площадь объекта, кв. м	Площадь застроенной территории, кв. м (в том числе в границах земельного участка)	Форма собственности	Категория земель	Разрешенный вид использования	Наименование ОПС	Характеристики ОПС (этажность, материал, назначение)	Вид негашеного водосточного оборудования	4000	4400	4800	5200	5600	6000	кадастровая стоимость участка, тыс. руб.	примечание	
г. Иркутск	38.36.000002.11875	38.36.000002.11875	земельный участок	утильный	домовладения	Российская Федерация, Иркутская область, г. Иркутск, Ленинский район, ул. Кемеровская	1372	137,2	частная	Земли населенных пунктов	для эксплуатации существующего индивидуального жилого дома со служебно-хозяйственными строениями	-	-	-	0	0	0	0	0	137,2	1596,116		
г. Иркутск	38.36.000007.11189	38.36.000007.11189	земельный участок	утильный	домовладения	Российская Федерация, Иркутская область, г. Иркутск, ул. Калужская, 8	1793	268,99	-	Земли населенных пунктов	для индивидуального жилищного строительства	-	-	-	0	0	0	0	0	268,99	2100,768		
г. Иркутск	38.36.000007.11189	38.36.000007.11189	дом	-	домовладения	Российская Федерация, Иркутская область, г. Иркутск, ул. Калужская, 8	52,5	52,5	-	Земли населенных пунктов	-	каменный дом	-	0	0	0	0	0	0	52,5	-		
г. Иркутск	38.36.000002.11965	38.36.000002.11965	земельный участок	утильный	домовладения	Российская Федерация, Иркутская область, городской округ город Иркутск, город Иркутск, улица Калужская, земельный участок 10	1008	352,8	частная	Земли населенных пунктов	для индивидуального жилищного строительства	-	-	-	0	0	0	0	0	352,8	1182,152		
г. Иркутск	38.36.000002.8835	38.36.000002.8835	дом	-	домовладения	Российская Федерация, Иркутская область, городской округ город Иркутск, город Иркутск, улица Калужская, 12	189	189	-	Земли населенных пунктов	-	каменный дом	-	0	0	0	0	0	0	189	-		
г. Иркутск	38.36.000002.8836	38.36.000002.8836	земельный участок	утильный	домовладения	Российская Федерация, Иркутская область, городской округ город Иркутск, земельный участок 14	751	413,05	частная	Земли населенных пунктов	для эксплуатации существующего индивидуального жилого дома со служебно-хозяйственными строениями	-	-	-	0	0	0	0	0	413,05	882,527		
г. Иркутск	38.36.000002.8836	38.36.000002.8836	дом	-	домовладения	Российская Федерация, Иркутская область, городской округ город Иркутск, земельный участок 14	147,25	147,25	-	Земли населенных пунктов	-	каменный дом	-	0	0	0	0	0	0	147,25	-		
г. Иркутск	38.36.000002.8836	38.36.000002.8836	земельный участок	утильный	домовладения	Российская Федерация, Иркутская область, г. Иркутск, ул. Калужская, земельный участок 14/1	1091	436,4	частная	Земли населенных пунктов	для эксплуатации существующего индивидуального жилого дома со служебно-хозяйственными строениями	-	-	-	0	0	0	0	0	436,4	1284,194		
г. Иркутск	38.36.000002.1094	38.36.000002.1094	земельный участок	утильный	домовладения	Иркутская обл., г. Иркутск, ул. Калужская, 16	1039	487,55	-	Земли населенных пунктов	для эксплуатации существующего индивидуального жилого дома со служебно-хозяйственными строениями	-	-	-	0	0	0	0	0	487,55	1223,526		
г. Иркутск	38.36.000002.11294	38.36.000002.11294	дом	-	домовладения	Иркутская обл., г. Иркутск, ул. Калужская, 16	52,25	52,25	-	Земли населенных пунктов	-	каменный дом	-	0	0	0	0	0	0	52,25	-		
г. Иркутск	38.36.000002.11286	38.36.000002.11286	земельный участок	утильный	домовладения	Российская Федерация, Иркутская область, г. Иркутск, ул. Калужская, 18	1360	1760	частная	Земли населенных пунктов	для индивидуального жилищного строительства	-	-	-	0	0	0	0	0	1760	2076,853		
г. Иркутск	38.36.000002.2158	38.36.000002.2158	дом	-	домовладения	Российская Федерация, Иркутская область, г. Иркутск, ул. Калужская, 18	60	60	-	Земли населенных пунктов	-	каменный дом	-	0	0	0	0	0	0	60	-		
г. Иркутск	38.36.000002.2158	38.36.000002.2158	земельный участок	утильный	домовладения	Иркутская обл., г. Иркутск, Ленинский район, ул. Калужская, 18А	515	515	-	Земли населенных пунктов	под эксплуатацию существующего индивидуального жилого дома со служебно-хозяйственными строениями	-	-	-	0	0	0	0	0	515	606,915		
г. Иркутск	38.36.000002.2158	38.36.000002.2158	дом	-	домовладения	Иркутская область, г. Иркутск, Ленинский район, ул. Калужская, 18А	93,5	93,5	-	Земли населенных пунктов	-	каменный дом	-	0	0	0	0	0	0	93,5	-		
г. Иркутск	38.36.000002.2158	38.36.000002.2158	сооружение	-	домовладения	Иркутская область, г. Иркутск, Ленинский район, ул. Калужская, 18А	69	69	-	Земли населенных пунктов	-	сооружение	-	0	0	0	0	0	0	69	-		
г. Иркутск	38.36.000002.1618	38.36.000002.1618	земельный участок	утильный	домовладения	Иркутская обл., г. Иркутск, ул. Калужская, 20	800	800	-	Земли населенных пунктов	под эксплуатацию существующего индивидуального жилого дома со служебно-хозяйственными строениями	-	-	-	0	0	0	0	0	800	943,074		
г. Иркутск	38.36.000002.11331	38.36.000002.11331	дом	-	домовладения	Российская Федерация, Иркутская область, г. Иркутск, ул. Калужская, д. 20	133,6	133,6	частная	Земли населенных пунктов	-	каменный дом	2, деревянный	0	0	0	0	0	0	133,6	-		
г. Иркутск	38.36.000002.2361	38.36.000002.2361	дом	-	домовладения	Российская Федерация, Иркутская область, г. Иркутск, ул. Калужская, д. 22	71,25	71,25	-	Земли населенных пунктов	-	каменный дом	-	0	0	0	0	0	0	71,25	-		
г. Иркутск	38.36.000002.2361	38.36.000002.2361	земельный участок	утильный	домовладения	Российская Федерация, Иркутская область, г. Иркутск, ул. Калужская, 24	786	786	частная	Земли населенных пунктов	для индивидуального жилищного строительства	-	-	-	0	0	0	0	0	786	926,002		
г. Иркутск	38.36.000002.2361	38.36.000002.2361	дом	-	домовладения	Российская Федерация, Иркутская область, г. Иркутск, ул. Калужская, д. 24	84,8	84,8	частная	Земли населенных пунктов	-	каменный дом	1, деревянный	0	0	0	0	0	0	84,8	-		
г. Иркутск	38.36.000002.2361	38.36.000002.2361	сооружение	-	домовладения	Российская Федерация, Иркутская область, г. Иркутск, ул. Калужская, 24	54	54	-	Земли населенных пунктов	-	сооружение	-	0	0	0	0	0	0	54	-		
г. Иркутск	38.36.000002.11084	38.36.000002.11084	земельный участок	утильный	домовладения	Российская Федерация, Иркутская область, г. Иркутск, Ленинский район, ул. Калужская, 24	746	746	частная	Земли населенных пунктов	под эксплуатацию индивидуального жилого дома со служебно-хозяйственными строениями	-	-	-	0	0	0	201,42	447,8	746	879,5334		
г. Иркутск	38.36.000002.11084	38.36.000002.11084	дом	-	домовладения	Российская Федерация, Иркутская область, г. Иркутск, Ленинский район, ул. Калужская	72,25	72,25	-	Земли населенных пунктов	-	каменный дом	-	0	0	0	0	0	0	72,25	-		
г. Иркутск	38.36.000002.11083	38.36.000002.11083	земельный участок	утильный	домовладения	Российская Федерация, Иркутская область, г. Иркутск, Ленинский район, ул. Калужская	754	754	частная	Земли населенных пунктов	под эксплуатацию индивидуального жилого дома со служебно-хозяйственными строениями	-	-	-	0	0	0	120,64	301,6	754	889,5164		
г. Иркутск	38.36.000002.11083	38.36.000002.11083	сооружение	-	домовладения	Российская Федерация, Иркутская область, г. Иркутск, Ленинский район, ул. Калужская	44	44	-	Земли населенных пунктов	-	сооружение	-	0	0	0	0	0	0	44	-		
г. Иркутск	38.36.000002.6900	38.36.000002.6900	земельный участок	утильный	домовладения	Иркутская область, г. Иркутск, Ленинский район, пос. Жилино, садоводческое некоммерческое товарищество "Москвичи", участок №77	640	640	-	Земли населенных пунктов	для ведения садоводства	-	-	-	0	0	0	0	0	640	640	163,1192	
г. Иркутск	38.36.000002.11841	38.36.000002.11841	дом	-	домовладения	Российская Федерация, Иркутская область, г. Иркутск, Ленинский район, пос. Жилино, садоводческое некоммерческое товарищество "Москвичи", д. 77	86,8	86,8	частная	Земли населенных пунктов	-	каменный дом	2, деревянный	0	0	0	0	0	0	86,8	86,8	86,8	
г. Иркутск	38.36.000002.2882	38.36.000002.2882	земельный участок	утильный	домовладения	Иркутская обл., г. Иркутск, Ленинский район, садоводческое некоммерческое товарищество "Москвичи", участок №77 а	575	575	частная	Земли населенных пунктов	для ведения садоводства	-	-	-	0	0	0	0	0	575	575	575	146,648
г. Иркутск	38.36.000002.2882	38.36.000002.2882	дом	-	домовладения	Иркутская область, г. Иркутск, Ленинский район, садоводческое некоммерческое товарищество "Москвичи", участок №77 а	61,75	61,75	-	Земли населенных пунктов	-	каменный дом	-	0	0	0	0	0	0	61,75	61,75	61,75	
г. Иркутск	38.36.000002.2033	38.36.000002.2033	земельный участок	утильный	домовладения	Иркутская область, г. Иркутск, пос. Жилино, садоводческое некоммерческое товарищество "Москвичи", участка №71	799	799	-	Земли населенных пунктов	для ведения садоводства	-	-	-	0	0	0	0	0	799	799	203,8968	
г. Иркутск	38.36.000002.2033	38.36.000002.2033	дом	-	домовладения	Иркутская область, г. Иркутск, пос. Жилино, садоводческое некоммерческое товарищество "Москвичи", участка №71	38,5	38,5	-	Земли населенных пунктов	-	каменный дом	-	0	0	0	0	0	0	38,5	38,5	38,5	
г. Иркутск	38.36.000002.1928	38.36.000002.1928	сооружение	-	домовладения	Иркутская область, г. Иркутск, пос. Жилино, садоводческое некоммерческое товарищество "Москвичи", участка №71	124,5	124,5	-	Земли населенных пунктов	-	сооружение	-	0	0	0	0	0	0	124,5	124,5	124,5	2шт
г. Иркутск	38.36.000002.1928	38.36.000002.1928	земельный участок	утильный	домовладения	Иркутская область, г. Иркутск, пос. Жилино, садоводческое некоммерческое товарищество "Москвичи", пер. Калужский, участок №70	1186	1186	-	Земли населенных пунктов	для ведения садоводства	-	-	-	0	0	0	0	0	1186	1186	1186	802,7265
г. Иркутск	38.36.000002.1928	38.36.000002.1928	дом	-	домовладения	Иркутская область, г. Иркутск, пос. Жилино, садоводческое некоммерческое товарищество "Москвичи", пер. Калужский, участок №70	110	110	-	Земли населенных пунктов	-	каменный дом	-	0	0	0	0	0	0	110	110	110	
г. Иркутск	38.36.000002.2107	38.36.000002.2107	земельный участок	утильный	домовладения	Иркутская область, г. Иркутск, Ленинский район, садоводческое некоммерческое товарищество "Москвичи", участка №69	426	426	-	Земли населенных пунктов	для индивидуального жилищного строительства	-	-	-	0	0	0	0	0	426	426	108,7365	
г. Иркутск	38.36.000002.2107	38.36.000002.2107	дом	-	домовладения	Иркутская область, г. Иркутск, Ленинский район, садоводческое некоммерческое товарищество "Москвичи", участка №69	126	126	-	Земли населенных пунктов	-	каменный дом	-	0	0	0	0	0	0	126	126	126	
г. Иркутск	38.36.000002.1096	38.36.000002.1096	земельный участок	утильный	домовладения	Иркутская область, г. Иркутск, ул. Калужская, д.19	589	589	частная	Земли населенных пунктов	под существующий индивидуальный жилой дом	-	-	-	0	0	156,674	391,683	559,55	589	695,9624		
г. Иркутск	38.36.000002.6595	38.36.000002.6595	дом	-	домовладения	Иркутская обл., г. Иркутск, ул. Калужская, д. 19	21	21	частная	Земли населенных пунктов	-	каменный дом	1, деревянный	0	0	0	0	0	0	21	21	-	
г. Иркутск	38.36.000002.11982	38.36.000002.11982	земельный участок	утильный	домовладения	Российская Федерация, Иркутская область, городской округ город Иркутск, город Иркутск, улица Калужская	1451	1379,45	частная	Земли населенных пунктов	для индивидуального жилищного строительства	-	-	-	0	0	703,0095	937,346	1102,76	1378,45	1713,965		
г. Иркутск	38.36.000002.11982	38.36.000002.11982	сооружение	-	домовладения	Российская Федерация, Иркутская область, городской округ город Иркутск, город Иркутск, улица Калужская	72	72	-	Земли населенных пунктов	-	сооружение	-	0	0	0	0	0	0	72	-		
г. Иркутск	38.36.000002.1859	38.36.000002.1859	земельный участок	утильный	домовладения	Иркутская обл., г. Иркутск, ул. Калужская, 15	1007	855,99	-	Земли населенных пунктов	для эксплуатации индивидуального жилого дома со служебно-хозяйственными строениями	-	-	-	0	0	0	136,952	342,38	855,99	1187,827		
г. Иркутск	38.36.000002.11190	38.36.000002.11190	земельный участок	утильный	домовладения	Российская Федерация, Иркутская область, г. Иркутск, ул. Калужская	710	568	частная	Земли населенных пунктов	для индивидуального жилищного строительства	-	-	-	0	0	0	0	204,48	255,6	568	838	
г. Иркутск	38.36.000002.11190	38.36.000002.11190	дом	-	домовладения	Иркутская область, г. Иркутск, ул. Калужская, д. 11	88,7	88,7	-	Земли населенных пунктов	-	каменный дом	2, деревянный	0	0	0	0	0	0	88,7	838,7655		
г. Иркутск	38.36.000002.12014	38.36.000002.12014	земельный участок	утильный	домовладения	Российская Федерация, Иркутская область, городской округ город Иркутск, город Иркутск, улица Калужская	904	547,4	частная	Земли населенных пунктов	для индивидуального жилищного строительства	-	-	-	0	0	0	368,833	433,37	547,4	1065,843		
г. Иркутск	38.36.000002.11860	38.36.000002.11860	земельный участок	утильный	домовладения	Российская Федерация, Иркутская область, городской округ город Иркутск, город Иркутск, улица Калужская	1147	1089,65	-	Земли населенных пунктов	для индивидуального жилищного строительства	-	-	-	0	216,241	617,8316	686,4795	762,753	1089,65	1353,907		
г. Иркутск	38.36.000002.2373	38.36.000002.2373	земельный участок	утильный	домовладения	Иркутская область, г. Иркутск, Ленинский район, пос. Жилино, садоводческое некоммерческое товарищество "Москвичи", участка №67	862	862	частная	Земли населенных пунктов	для ведения садоводства	-	-	-	0	452,55	446,5	862	862	862	220,0772		
г. Иркутск</																							

























Район	Кадастровый номер объекта	Кадастровый номер земельного участка, на котором расположен объект	Тип (вид) объекта недвижимости (земельный участок, здание, сооружение и/или, подпадающее под действие)	Статус объекта	Видеальность	Адрес	Площадь объекта, кв. м	Площадь застроенной территории, кв. м (на уровне)	Форма собственности	Категория земель	Разрешенный вид использования	Наименование ОКС	Характеристики ОКС (этажность, материал, количество)	Вид назначения по назначению	4000	4400	4800	5200	5600	6000	Кадастровая стоимость участка, тыс. руб.	примечание	
г. Иркутск	38.36.00001.15080		дом	-	домовладения	Иркутская область, г. Иркутск, Ленинский район, ул. Берг Ангара, д. 45	78,75	78,75	Земли населенных пунктов	для жилищного строительства	жилой дом			жилой дом	0	0	0	78,75	78,75	78,75			
г. Иркутск	38.36.00001.15337		дом	-	домовладения	Иркутская область, г. Иркутск, ул. Берг Ангара, д. 48	85,3	85,3	Земли населенных пунктов	для жилищного строительства	жилой дом			жилой дом	0	0	0	85,3	85,3	85,3			
г. Иркутск	38.36.00001.1867	38.36.00001.1867	земельный участок	учетный	домовладения	Иркутская область, г. Иркутск, Ленинский район, ул. Полярная, 90	1000	350	частная	земли населенных пунктов	под эксплуатацию существующего индивидуального жилого дома со служебно-хозяйственными строениями			жилой дом	1	рублевый	0	0	98,3	98,3	98,3	111,99	
г. Иркутск	38.36.00001.15136	38.36.00001.15136	сооружение	-	домовладения	Иркутская область, г. Иркутск, Ленинский район, ул. Полярная, 95	55,25	55,25	Земли населенных пунктов		сооружение			сооружение	0	0	0	0	0	0	55,25		
г. Иркутск	38.36.00001.15136	38.36.00001.15136	дом	-	домовладения	Иркутская область, г. Иркутск, Ленинский район, ул. Полярная, 95	147	147	Земли населенных пунктов		жилой дом			жилой дом	0	0	0	0	0	0	147	2шт	
г. Иркутск	38.36.00001.15136	38.36.00001.15136	земельный участок	учетный	энергетика	Иркутская область, г. Иркутск, Ленинский район, ул. Полярная	20	10	Земли населенных пунктов		для строительства КТПН-3234			для строительства КТПН-3234	0	0	0	0	0	0	0	34,324	
г. Иркутск	38.36.00001.15136	38.36.00001.15136	земельный участок	учетный	энергетика	Иркутская область, г. Иркутск, Ленинский район, ул. Полярная	23	23	Земли населенных пунктов		для строительства КТПН-3234			для строительства КТПН-3234	0	0	0	0	0	0	0	23	
г. Иркутск	38.36.00001.1813	38.36.00001.1813	земельный участок	учетный	домовладения	Иркутская обл., г. Иркутск, по ул. Полярная, 86-6	933	373,2	Земли населенных пунктов		под эксплуатацию существующего индивидуального жилого дома со служебно-хозяйственными строениями			жилой дом	0	0	0	0	0	0	18,68	373,2	1042,189
г. Иркутск	38.36.00001.1813	38.36.00001.1813	сооружение	-	домовладения	Иркутская обл., г. Иркутск, по ул. Полярная, 86-6	35	35	Земли населенных пунктов		сооружение			сооружение	0	0	0	0	0	0	0	35	
г. Иркутск	38.36.00001.18886	38.36.00001.18886	земельный участок	учетный	домовладения	Российская Федерация, Иркутская область, городской округ город Иркутск, город Иркутск, улица Берг Ангара, земельный участок 52/3	924	924	частная	земли населенных пунктов	под эксплуатацию существующего индивидуального жилого дома			жилой дом	0	0	0	924	924	924	924	924	1040,747
г. Иркутск	38.36.00001.18886	38.36.00001.18886	дом	-	домовладения	Российская Федерация, Иркутская область, городской округ город Иркутск, город Иркутск, улица Берг Ангара, земельный участок 52/3	125	125	Земли населенных пунктов		жилой дом			жилой дом	0	0	0	125	125	125	125		
г. Иркутск	38.36.00001.18885	38.36.00001.18885	земельный участок	учетный	домовладения	Российская Федерация, Иркутская область, городской округ город Иркутск, город Иркутск, улица Берг Ангара, земельный участок 52	410	410	частная	земли населенных пунктов	под эксплуатацию существующего индивидуального жилого дома			жилой дом	0	0	0	410	410	410	410	410	461,8035
г. Иркутск	38.36.00001.18885	38.36.00001.18885	дом	-	домовладения	Российская Федерация, Иркутская область, городской округ город Иркутск, город Иркутск, улица Берг Ангара, земельный участок 52	204,75	204,75	Земли населенных пунктов		жилой дом			жилой дом	0	0	0	204,75	204,75	204,75	204,75		
г. Иркутск	38.36.00001.18885	38.36.00001.18885	сооружение	-	домовладения	Российская Федерация, Иркутская область, городской округ город Иркутск, город Иркутск, улица Берг Ангара, земельный участок 52	129,5	129,5	Земли населенных пунктов		сооружение			сооружение	0	0	0	129,5	129,5	129,5	129,5		
г. Иркутск	38.36.00001.1840	38.36.00001.1840	земельный участок	учетный	домовладения	Иркутская область, г. Иркутск, Ленинский район, ул. Берг Ангара, 58, кв. 1	524	524	Земли населенных пунктов		для эксплуатации существующего жилого помещения со служебно-хозяйственными строениями			жилой дом	0	0	0	524	524	524	524	587,3002	
г. Иркутск	38.36.00001.1840	38.36.00001.1840	дом	-	домовладения	Иркутская область, г. Иркутск, Ленинский район, ул. Берг Ангара, 58, кв. 1	240	240	Земли населенных пунктов		жилой дом			жилой дом	0	0	0	240	240	240	240		
г. Иркутск	38.36.00001.1837	38.36.00001.1837	дом	-	домовладения	Иркутская область, г. Иркутск, Ленинский район, ул. Берг Ангара, 58, кв. 1	266	266	Земли населенных пунктов		жилой дом			жилой дом	0	0	0	266	266	266	266		
г. Иркутск	38.36.00001.1837	38.36.00001.1837	гран	-	домовладения	Иркутская область, г. Иркутск, Ленинский район, ул. Берг Ангара, 58, кв. 1	123	123	Земли населенных пунктов		гран			гран	0	0	0	123	123	123	123		
г. Иркутск	38.36.00001.1837	38.36.00001.1837	земельный участок	учетный	инфраструктура	Иркутская обл., г. Иркутск, по ул. Полярная, между существующей застройкой и р. Ангара	28285	26870,75	Земли населенных пунктов		для организации свара			для организации свара	12171,39	16228,52	18031,69	21213,75	22840,14	26870,75	7353,817		
г. Иркутск	38.36.00001.1837	38.36.00001.1837	сооружение	-	инфраструктура	Иркутская обл., г. Иркутск, по ул. Полярная, между существующей застройкой и р. Ангара	92	92	Земли населенных пунктов		сооружение			сооружение	0	92	92	92	92	92	92		
г. Иркутск	38.36.00001.1854	38.36.00001.1854	земельный участок	учетный	ис	Иркутская область, г. Иркутск, Ленинский район, ул. Полярная, 101	1011	505,5	Земли населенных пунктов		для эксплуатации КНС-30			для эксплуатации КНС-30	0	0	0	0	1011	505,5	1751,143	ис	
г. Иркутск	38.36.00001.1854	38.36.00001.1854	дом	-	домовладения	Иркутская область, г. Иркутск, Ленинский район, ул. Полярная, 102	110	110	Земли населенных пунктов		жилой дом			жилой дом	0	0	0	0	110	110	110		
г. Иркутск	38.36.00001.18603	38.36.00001.18603	ТП-201	учетный	энергетика	Иркутская область, г. Иркутск, ул. Полярная, 100	37,8	37,8	Земли населенных пунктов		ТП-201			ТП-201	0	0	0	0	0	0	37,8	304,8472	
г. Иркутск	38.36.00001.18748	38.36.00001.18748	земельный участок	учетный	домовладения	Российская Федерация, Иркутская область, город Иркутск, ул. Полярная, 101	3152	472,8	Земли населенных пунктов		для эксплуатации индивидуального жилого дома			для эксплуатации индивидуального жилого дома	234,5679	234,5679	260,831	347,500	354,6	472,8	3499,697	назначение	
г. Иркутск	38.36.00001.139	38.36.00001.139	земельный участок	учетный	торговля	Иркутская область, г. Иркутск, ул. Полярная, 104	1362	272,4	Земли населенных пунктов		под эксплуатацию существующего индивидуального жилого дома			под эксплуатацию существующего индивидуального жилого дома	0	0	0	0	0	0	272,4	4166,372	
г. Иркутск	38.36.00001.13909	38.36.00001.13909	земельный участок	учетный	торговля	Иркутская область, г. Иркутск, Ленинский район, ул. Полярная	1778	889	частная	земли населенных пунктов	для эксплуатации существующей торговой сети			для эксплуатации существующей торговой сети	0	231,0289	462,0578	616,077	622,3	889	5124,463		
г. Иркутск	38.36.00001.13906	38.36.00001.13906	земельный участок	учетный	торговля	Иркутская область, г. Иркутск, Ленинский район, ул. Полярная. На земельном участке расположен торговый комплекс, условный номер: 38.36.00001.0163.25-401.001.01003340 адрес: Иркутская область, г. Иркутск, ул. Полярная, 95	451	112,75	частная	земли населенных пунктов	для эксплуатации существующей торговой сети			для эксплуатации существующей торговой сети	0	0	0	0	5,6375	112,75	1278,11		
г. Иркутск	38.36.00001.13908	38.36.00001.13908	земельный участок	учетный	торговля	Иркутская область, г. Иркутск, Ленинский район, ул. Полярная. На земельном участке расположен торговый комплекс, условный номер: 38.36.00001.0163.25-401.001.01003340 адрес: Иркутская область, г. Иркутск, ул. Полярная, 95	2732	1775,8	частная	земли населенных пунктов	для эксплуатации существующей торговой сети			для эксплуатации существующей торговой сети	394,6964	877,1031	1096,379	1218,199	1243,06	1775,8	7691,673		
г. Иркутск	38.36.00001.0725	38.36.00001.0725	земельный участок	учетный	домовладения	Иркутская область, г. Иркутск, Ленинский район, ул. Полярная, 110	850	850	Земли населенных пунктов		под эксплуатацию существующего индивидуального жилого дома			под эксплуатацию существующего индивидуального жилого дома	0	0	0	57,375	127,5	170	850	1012,58	
г. Иркутск	38.36.00001.0725	38.36.00001.0725	дом	-	домовладения	Иркутская область, г. Иркутск, ул. Полярная, д. 110	104,3	104,3	Земли населенных пунктов		жилой дом			жилой дом	0	0	0	0	0	0	104,3		
г. Иркутск	38.36.00001.0725	38.36.00001.0725	сооружение	-	домовладения	Иркутская область, г. Иркутск, ул. Полярная, д. 110	84	84	Земли населенных пунктов		сооружение			сооружение	0	0	0	0	0	0	84		
г. Иркутск	38.36.00001.18853	38.36.00001.18853	земельный участок	учетный	домовладения	Российская Федерация, Иркутская область, городской округ город Иркутск, город Иркутск, улица Полярная, земельный участок 115	1028	925,2	Земли населенных пунктов		для индивидуального жилищного строительства			для индивидуального жилищного строительства	0	0	0	0	0	0	925,2	1228,169	
г. Иркутск	38.36.00001.18853	38.36.00001.18853	дом	-	домовладения	Российская Федерация, Иркутская область, городской округ город Иркутск, город Иркутск, улица Полярная, земельный участок 115	52	52	Земли населенных пунктов		жилой дом			жилой дом	0	0	0	0	0	0	52		
г. Иркутск	38.36.00001.1870	38.36.00001.1870	земельный участок	учетный	домовладения	Иркутская область, г. Иркутск, ул. Полярная, 119	872,1675	872,1675	частная	земли населенных пунктов	под эксплуатацию существующего индивидуального жилого дома со служебно-хозяйственными строениями			жилой дом	0	0	0	0	0	0	872,1675	872,1675	
г. Иркутск	38.36.00001.1870	38.36.00001.1870	дом	-	домовладения	Иркутская область, г. Иркутск, ул. Полярная, 119	35	35	Земли населенных пунктов		жилой дом			жилой дом	0	0	0	0	0	0	35		
г. Иркутск	38.36.00001.18732	38.36.00001.18732	земельный участок	учетный	домовладения	Иркутская область, г. Иркутск, ул. Полярная, 129	952	952	частная	земли населенных пунктов	для индивидуального жилищного строительства			для индивидуального жилищного строительства	0	0	0	0	0	0	952	1235,822	
г. Иркутск	38.36.00001.18732	38.36.00001.18732	дом	-	домовладения	Иркутская область, г. Иркутск, ул. Полярная, 129	217,5	217,5	Земли населенных пунктов		жилой дом			жилой дом	0	0	0	0	0	0	217,5		
г. Иркутск	38.36.00001.18732	38.36.00001.18732	сооружение	-	домовладения	Иркутская область, г. Иркутск, ул. Полярная, 129	90,75	90,75	Земли населенных пунктов		сооружение			сооружение	0	0	0	0	0	0	90,75		
г. Иркутск	38.36.00001.18732	38.36.00001.18732	дом	-	домовладения	Иркутская область, г. Иркутск, ул. Полярная, 129	121	165	Земли населенных пунктов		жилой дом			жилой дом	0	0	0	0	0	0	121	545	
г. Иркутск	38.36.00000.3455	38.36.00000.3455	земельный участок	учетный	благотворительность	Иркутская область, г. Иркутск, Ленинский район, по ул. Нефтяная	2413	2413	Земли населенных пунктов		для благоустройства территории			для благоустройства территории	0	0	0	0	0	0	2413	5,64084	
г. Иркутск	38.36.00000.3455	38.36.00000.3455	сооружение	-	инфраструктура	Иркутская область, г. Иркутск, Ленинский район, по ул. Нефтяная	48,75	48,75	Земли населенных пунктов		сооружение			сооружение	0	0	0	0	0	0	48,75		
г. Иркутск	38.36.00001.0722	38.36.00001.0722	дом	-	домовладения	Иркутская область, г. Иркутск, ул. Нефтяная, 4-6	723	723	Земли населенных пунктов		жилой дом			жилой дом	0	0	0	0	0	0	723	2шт, 3шт	
г. Иркутск	38.36.00001.0722	38.36.00001.0722	сооружение	-	домовладения	Иркутская область, г. Иркутск, ул. Нефтяная, 4-6	339,5	339,5	Земли населенных пунктов		сооружение			сооружение	0	0	0	0	0	0	339,5	2шт	
г. Иркутск	38.36.00001.0722	38.36.00001.0722	земельный участок	учетный	ис	Иркутская область, г. Иркутск, Ленинский район, ул. Нефтяная, 4-6	384	384	Земли населенных пунктов		для эксплуатации КНС-31			для эксплуатации КНС-31	0	0	0	0	0	0	384	663,6979	
г. Иркутск	38.36.00001.0722	38.36.00001.0722	сооружение	-	ис	Иркутская область, г. Иркутск, Ленинский район, ул. Нефтяная, 4-6	32,5	32,5	Земли населенных пунктов		сооружение			сооружение	0	0	0	0	0	0	32,5		
г. Иркутск	38.36.00001.0732	38.36.00001.0732	земельный участок	учетный	энергетика	Иркутская область, г. Иркутск, Ленинский район, ул. Нефтяная	2	0	Земли населенных пунктов		для эксплуатации ТП-2127			для эксплуатации ТП-2127	0	0	0	0	0	0	0	6	10,38194
г. Иркутск	38.36.00001.02137	38.36.00001.02137	земельный участок	учетный	домовладения	Российская Федерация, Иркутская область, городской округ город Иркутск, город Иркутск, территория Нефтяная	2389																

Район	Кадастровый номер объекта	Кадастровый номер земельного участка, на котором расположен объект	Тип (вид) объекта недвижимого имущества, на котором расположен объект	Статус объекта	Вид деятельности	Адрес	Площадь объекта, кв. м	Площадь застроенной территории, кв. м (на уровне)	Форма собственности	Категория земель	Разрешенный вид использования	Наименование ОПС	Характеристики ОПС (этажность, материал, количество)	Вид назначения по назначению	4000	4400	4800	5200	5600	6000	Кадастровая стоимость участка, руб.	примечание	
г. Иркутск	38.36.000010.0729	38.36.000010.0729	земельный участок	учетный	демошопы	Иркутская область, г. Иркутск, Ленинский район, ул. Полярная, 139-а	914	914	Земли населенных пунктов	Под эксплуатацию существующего индивидуального жилого дома				малоэтажный	0	0	0	0	0	914	1082,149		
г. Иркутск	38.36.000010.0729	38.36.000010.0729	земельный участок	учетный	демошопы	Иркутская область, г. Иркутск, Ленинский район, ул. Полярная, 139-а	87,5	87,5	Земли населенных пунктов		малоэтажный				0	0	0	0	0	87,5			
г. Иркутск	38.36.000010.0643	38.36.000010.0643	земельный участок	учетный	демошопы	Иркутская область, г. Иркутск, ул. Полярная, 139-а	82,2	82,2	Земли населенных пунктов	Для индивидуального жилищного строительства				малоэтажный	0	0	0	0	0	82,2	972,8663		
г. Иркутск	38.36.000010.1551	38.36.000010.0643	земельный участок	учетный	демошопы	Иркутская область, г. Иркутск, ул. Полярная, д. 139	39,8	39,8	Земли населенных пунктов		малоэтажный			1, деревянный	0	0	0	0	0	39,8			
г. Иркутск	38.36.000010.1910	38.36.000010.0730	земельный участок	учетный	промышленность	Российская Федерация, Иркутская область, город Иркутск, улица Полярная, смежный участок 199А1	19177	19177	частная	Земли населенных пунктов	для эксплуатации производственной базы				0	0	0	0	0	19177	25542,81		
г. Иркутск	38.36.000010.0599	38.36.000010.0599	сооружение	-	производство	Российская Федерация, Иркутская область, город Иркутск, улица Полярная, смежный участок 199А1	825	825	Земли населенных пунктов	для эксплуатации производственной базы	сооружение				0	0	0	0	0	825			
г. Иркутск	38.36.000010.0599	38.36.000010.0599	земельный участок	учетный	промышленность	Иркутская обл., в Ленинском районе г. Иркутска по ул. Полярной, 139-а	2428	2428	Земли населенных пунктов	для эксплуатации производственной базы					0	0	0	0	0	2428	4195,098		
г. Иркутск	38.36.000010.0599	38.36.000010.0599	сооружение	-	производство	Иркутская обл., в Ленинском районе г. Иркутска по ул. Полярной, 139-а	936	936	Земли населенных пунктов		сооружение				0	0	0	0	0	936			
г. Иркутск	38.36.000010.1911	38.36.000010.1911	земельный участок	учетный	промышленность	Российская Федерация, Иркутская область, город Иркутск, улица Полярная, смежный участок 199А2	10775	10775	частная	Земли населенных пунктов	для эксплуатации производственной базы				0	0	0	0	0	10775	14462,258		
г. Иркутск	38.36.000010.0911	38.36.000010.0911	здание	-	промышленность		1160,25	1160,25	Земли населенных пунктов						0	0	0	0	0	1160,25		2шт	
г. Иркутск	38.36.000010.054	38.36.000010.054	земельный участок	учетный	торговля	Иркутская обл., г. Иркутск, в Ленинском районе, по ул. Полярной, 139-а	9102	9102	частная	Земли населенных пунктов	Под объектами торговли и авторского				0	0	0	0	0	9102	43778,34		
г. Иркутск	38.36.000010.179	38.36.000010.179	земельный участок	учетный	промышленность	Иркутская область, в Ленинском районе г. Иркутска, по ул. Полярной, 117	34274	34274	Земли населенных пунктов	для эксплуатации производственной базы					0	0	0	0	0	34274	41990,45		
г. Иркутск	38.36.000010.089	38.36.000010.089	земельный участок	учетный	-		9888	9888	Земли населенных пунктов						0	0	0	0	0	9888	37327,59		
г. Иркутск	38.36.000010.719	38.36.000010.719	земельный участок	учетный	торговля	Иркутская область, г. Иркутск, Ленинский район, по ул. Полярная, 145	1200	1200	Земли населенных пунктов	для строительства и дальнейшей эксплуатации выставочного павильона					0	0	0	0	0	1200	709,38		
г. Иркутск	38.36.000010.718	38.36.000010.718	земельный участок	учетный	торговля	Иркутская область, г. Иркутск, Ленинский район, по ул. Полярная, 145	8502	8502	Земли населенных пунктов	для строительства и дальнейшей эксплуатации выставочного павильона					0	0	0	0	0	8502	5032,237		
г. Иркутск	38.36.000010.763	38.36.000010.763	здание	учетный	склад	Иркутская область, г. Иркутск, ул. Полярная, д. 145	964,1	964,1	Земли населенных пунктов		склад		1, металл		0	0	0	0	0	964,1			
г. Иркутск	38.36.000010.761	38.36.000010.761	здание	учетный	инфраструктура	Иркутская область, г. Иркутск, ул. Полярная, д. 145	989,1	989,1	Земли населенных пунктов		станция		1, бетонные		0	0	0	0	0	989,1			
г. Иркутск	38.36.000010.735	38.36.000010.735	земельный участок	учетный	промышленность	Иркутская область, г. Иркутск, Ленинский район, ул. Полярная, 139	238041	238040	Земли населенных пунктов	для эксплуатации производственной базы					0	0	0	0	0	238040	284,703		
г. Иркутск	38.36.000010.735	38.36.000010.735	здание	-	промышленность	Иркутская область, г. Иркутск, Ленинский район, ул. Полярная, 139	5166,5	5166,5	Земли населенных пунктов		сооружение				0	0	0	0	0	5166,5		2шт	
г. Иркутск	38.36.000010.735	38.36.000010.735	здание	-	административное	Иркутская область, г. Иркутск, Ленинский район, ул. Полярная, 139	712,75	712,75	Земли населенных пунктов		здание				0	0	0	0	0	712,75			
г. Иркутск	38.36.000010.098	38.36.000010.098	земельный участок	учетный	ас	Иркутская обл., в Ленинском районе г. Иркутска по ул. Полярной, 139	1710	1710	Земли населенных пунктов	для эксплуатации существующей АЭС № 13					0	0	0	0	0	1710	8120,739		
г. Иркутск	38.36.000010.098	38.36.000010.098	здание	учетный	ас	Иркутская обл., в Ленинском районе г. Иркутска по ул. Полярной, 139	873,5	873,5	Земли населенных пунктов		ас				0	0	0	0	0	873,5			
г. Иркутск	38.36.000010.078	38.36.000010.078	земельный участок	учетный	энергетика	Иркутская область, г. Иркутск, Ленинский район, ул. Полярная, 139	1983	1983	частная	Земли населенных пунктов	под котельную					0	0	0	0	0	1983	3455,596	
г. Иркутск	38.36.000010.078	38.36.000010.078	здание	учетный	энергетика	Иркутская область, г. Иркутск, Ленинский район, ул. Полярная, 139	1083,75	1083,75	Земли населенных пунктов		сооружение				0	0	0	0	0	1083,75			
г. Иркутск	38.36.000010.1477	38.36.000010.1477	земельный участок	учетный	промышленность	Иркутская область, г. Иркутск, Ленинский район, ул. Полярная, 139	413	413	Земли населенных пунктов	для эксплуатации сваярковника					0	0	0	0	0	413	723,7949		
г. Иркутск	38.36.000010.703	38.36.000010.703	земельный участок	учетный	промышленность	Иркутская область, г. Иркутск, Ленинский район, ул. Полярная, 139	393,75	393,75	Земли населенных пунктов		сооружение				0	0	0	0	0	393,75			
г. Иркутск	38.36.000010.84	38.36.000010.84	земельный участок	учетный	магистральные дороги	Иркутская область, в Ленинском районе г. Иркутска	289	289	Земли населенных пунктов	под здание часовой					0	0	0	0	0	289	506,793		
г. Иркутск	38.36.000010.84	38.36.000010.84	земельный участок	учетный	магистральные дороги	Иркутская область, в Ленинском районе г. Иркутска	2193	2193	Земли населенных пунктов	для эксплуатации полосы отвода существующего подъездного железнодорожного пути "Мельнички"					0	0	0	0	0	2193	2226,07		
г. Иркутск	38.36.000010.85	38.36.000010.85	земельный участок	учетный	магистральные дороги	Иркутская область, в Ленинском районе г. Иркутска	905	905	Земли населенных пунктов	для эксплуатации полосы отвода существующего подъездного железнодорожного пути "Мельнички"					0	0	0	0	0	905	918,674		
г. Иркутск	38.36.000010.88	38.36.000010.88	земельный участок	учетный	магистральные дороги	Иркутская область, в Ленинском районе г. Иркутска	4746	4746,8	категория не установлена						0	0	0	0	0	4746,8	1736,53	МД	
г. Иркутск	38.36.000010.062	38.36.000010.062	земельный участок	учетный	инфраструктура	Иркутская область, г. Иркутск, в Ленинском районе, ул. Полярная, 209-б	14142	14142	частная	Земли населенных пунктов	объекты коммунального и складского назначения				0	0	0	0	0	14142	19139,32		
г. Иркутск	38.36.000010.151	38.36.000010.151	земельный участок	учетный	-		26945	10738	-	-					0	0	0	0	1610,7	3221,4	10738	101342	
г. Иркутск	38.36.000010.184	38.36.000010.184	земельный участок	учетный	промышленность	Иркутская область, в Ленинском районе г. Иркутска по ул. Энергоплод, 1	87327	13099,05	Земли населенных пунктов	для эксплуатации существующей Склады					0	0	0	0	0	8907,354	10479,24	13099,05	10749,3
г. Иркутск	38.36.000010.1878	38.36.000010.184	здание	учетный	котельная	Российская Федерация, Иркутская область, город Иркутск, Ленинский район, ул. Энергоплод, 1	671,5	671,5	частная	Земли населенных пунктов	котельная паровая и дробилочная подчас паровых котельных и дробилочных агрегатов			1, прочные материалы		0	0	0	0	0	671,5		
г. Иркутск	38.36.000010.185	38.36.000010.185	земельный участок	учетный	производство		620,5	620,5	Земли населенных пунктов		сооружение				0	0	0	0	0	620,5	620,5	2шт	
г. Иркутск	38.36.000010.14	38.36.000010.14	земельный участок	учетный	вспомогательные	Иркутская область, г. Иркутск, ул. Шахтерская, д. 24	402448	140926,8	Земли населенных пунктов	обеспечение вооруженных сил					0	0	0	0	0	21139,02	140926,8	75611,2	
г. Иркутск	38.36.000010.4389	38.36.000010.14	здание	учетный	склад	Иркутская область, г. Иркутск, ул. Шахтерская, д. 24	885,1	885,1	Земли населенных пунктов		склад			1, деревянный	0	0	0	0	0	885,1	885,1		
г. Иркутск	38.36.000010.4389	38.36.000010.14	здание	учетный	склад	Иркутская область, г. Иркутск, ул. Шахтерская, д. 24	885,1	885,1	Земли населенных пунктов		склад			1, деревянный	0	0	0	0	0	885,1	885,1		
г. Иркутск	38.36.000010.4404	38.36.000010.14	здание	учетный	склад	Иркутская область, г. Иркутск, ул. Шахтерская, д. 24	885,1	885,1	Земли населенных пунктов		склад			1, деревянный	0	0	0	0	0	885,1	885,1		
г. Иркутск	38.36.000010.4412	38.36.000010.14	здание	учетный	склад	Иркутская область, г. Иркутск, ул. Шахтерская, д. 24	885,1	885,1	Земли населенных пунктов		склад			1, деревянный	0	0	0	0	0	885,1	885,1		
г. Иркутск	38.36.000010.4419	38.36.000010.14	здание	учетный	склад	Иркутская область, г. Иркутск, ул. Шахтерская, д. 24	885,1	885,1	Земли населенных пунктов		склад			1, деревянный	0	0	0	0	0	885,1	885,1		
г. Иркутск	38.36.000010.4425	38.36.000010.14	здание	учетный	склад	Иркутская область, г. Иркутск, ул. Шахтерская, д. 24	885,1	885,1	Земли населенных пунктов		склад			1, деревянный	0	0	0	0	0	885,1	885,1		
г. Иркутск	38.36.000010.4423	38.36.000010.14	здание	учетный	склад	Иркутская область, г. Иркутск, ул. Шахтерская, д. 24	885,1	885,1	Земли населенных пунктов		склад			1, деревянный	0	0	0	0	0	885,1	885,1		
г. Иркутск	38.36.000010.4420	38.36.000010.14	здание	учетный	склад	Иркутская область, г. Иркутск, ул. Шахтерская, д. 24	885,1	885,1	Земли населенных пунктов		склад			1, деревянный	0	0	0	0	0	885,1	885,1		
г. Иркутск	38.36.000010.4414	38.36.000010.14	здание	учетный	склад	Иркутская область, г. Иркутск, ул. Шахтерская, д. 24	885,1	885,1	Земли населенных пунктов		склад			1, деревянный	0	0	0	0	0	885,1	885,1		
г. Иркутск	38.36.000010.4411	38.36.000010.14	здание	учетный	склад	Иркутская область, г. Иркутск, ул. Шахтерская, д. 24	885,1	885,1	Земли населенных пунктов		склад			1, деревянный	0	0	0	0	0	885,1	885,1		
г. Иркутск	38.36.000010.4402	38.36.000010.14	здание	учетный	склад	Иркутская область, г. Иркутск, ул. Шахтерская, д. 24	885,1	885,1	Земли населенных пунктов		склад			1, деревянный	0	0	0	0	0	885,1	885,1		
г. Иркутск	38.36.000010.4388	38.36.000010.14	здание	учетный	склад	Иркутская область, г. Иркутск, ул. Шахтерская, д. 24	885,1	885,1	Земли населенных пунктов		склад			1, деревянный	0	0	0	0	0	885,1	885,1		
г. Иркутск	38.36.000010.4386	38.36.000010.14	здание	учетный	склад	Иркутская область, г. Иркутск, ул. Шахтерская, д. 24	885,1	885,1	Земли населенных пунктов		склад			1, деревянный	0	0	0	0	0	885,1	885,1		

Район	Кадастровый номер объекта	Кадастровый номер земельного участка, на котором расположен объект	Тип (вид) объекта недвижимости	Статус объекта	Видеальность	Адрес	Площадь объекта, кв. м	Площадь застроенной территории, кв. м (на уровне)	Форма собственности	Категория земель	Разрешенный вид использования	Наименование ОПС	Характеристики ОПС (этажность, материал, назначение)	Вид негосударственной собственности	4000	4400	4800	5200	5600	6000	Кадастровая стоимость участка, руб.	примечание
г. Иркутск	38.36.000011.6708	38.36.000011.6708	здание	уличный	склад	Иркутская область, город Иркутск, ул. Боросоголо, 196	809,7	809,7	частная	Земли населенных пунктов	склад				0	0	0	0	0	809,7		
г. Иркутск	38.36.000011.6733	38.36.000011.6733	здание	уличный	склад	Иркутская область, город Иркутск, ул. Боросоголо, 196	157,6	157,6	частная	Земли населенных пунктов	склад				0	0	0	0	0	157,6		
г. Иркутск	38.36.000011.6732	38.36.000011.6732	здание	уличный	склад	Иркутская область, город Иркутск, ул. Боросоголо, 196	1742,4	1742,4	частная	Земли населенных пунктов	склад				0	0	0	0	0	1742,4		
г. Иркутск	38.36.000011.6709	38.36.000011.6709	здание	уличный	административное	Иркутская область, город Иркутск, ул. Боросоголо, 196	1738,4	1738,4	частная	Земли населенных пунктов	админ.				0	0	0	0	0	1738,4		
г. Иркутск	38.36.000011.6747	38.36.000011.6747	здание	уличный	склад	Иркутская область, город Иркутск, ул. Боросоголо, 196	7551,5	7551,5	частная	Земли населенных пунктов	склад				0	0	0	0	0	7551,5		
г. Иркутск	38.36.000011.7176	38.36.000011.7176	земельный участок	уличный	промышленность	Иркутская обл., в Ленинском районе г. Иркутска по ул. Толстая, 1	62639	62639	частная	Земли населенных пунктов	под эксплуатацию существующего складского назначения				0	0	0	0	9395,85	62639	78965,86	
г. Иркутск	38.36.000011.6746	38.36.000011.6746	здание	-	промышленность	Иркутская обл., в Ленинском районе г. Иркутска по ул. Толстая, 1	14179,75	14179,75	-	Земли населенных пунктов	-				0	0	0	0	8571	14179,75	7шт	
г. Иркутск	38.36.000011.5362	38.36.000011.5362	земельный участок	уличный	склад	Иркутская обл., в Ленинском районе г. Иркутска по ул. Толстая, 1	3948	3948	частная	Земли населенных пунктов	под строительство и дальнейшую эксплуатацию склада				0	0	0	0	0	3948,75	3948	5шт
г. Иркутск	38.36.000011.1128	38.36.000011.1128	земельный участок	уличный	промышленность	Иркутская обл., г. Иркутск, Ленинский район	1111	888,8	-	Земли населенных пунктов	под существующий подъездной путь "Газороботаера"				0	0	0	0	0	888,8	1149,574	
г. Иркутск	38.36.000011.1129	38.36.000011.1129	земельный участок	уличный	промышленность	Иркутская обл., г. Иркутск, Ленинский район	3231	3231	-	Земли населенных пунктов	под существующий подъездной путь "Газороботаера"				0	0	0	0	290,79	3231	3341,18	
г. Иркутск	38.36.000011.6632	38.36.000011.6632	земельный участок	уличный	склад	Российская Федерация, Иркутская область, г. Иркутск, ул. Толстая, д. 1	1712	1712	частная	Земли населенных пунктов	склад				0	0	0	0	0	1712	3088,739	
г. Иркутск	38.36.000011.9795	38.36.000011.9795	земельный участок	уличный	склад	Иркутская область, г. Иркутск, ул. Толстая, д. 1	818,3	818,3	-	Земли населенных пунктов	склад				0	0	0	0	0	818,3		
г. Иркутск	38.36.000011.624	38.36.000011.624	земельный участок	уличный	склад	Иркутская область, г. Иркутск, ул. Толстая, в	690	690	частная	Земли населенных пунктов	земельные участки баб и скважины				0	0	0	0	0	690	1246,595	
г. Иркутск	38.36.000011.5320	38.36.000011.5320	здание	уличный	инфраструктура	Иркутская область, г. Иркутск, ул. Толстая, д. 6	531	531	частная	Земли населенных пунктов	сооружение	1, кирпичные			0	0	0	0	0	531		
г. Иркутск	38.36.000011.779	38.36.000011.779	земельный участок	подпрямительная	и	Иркутская обл., г. Иркутск, ул. Толстая	844	407	частная	Земли населенных пунктов	Подпрямительная				0	0	0	0	0	407	2435,179	
г. Иркутск	38.36.000011.6872	38.36.000011.6872	здание	уличный	производство	Российская Федерация, Иркутская область, городской округ город Иркутск, город Иркутск, ул. Толстая, строение 2/1	63,1	63,1	частная	Земли населенных пунктов	сооружение	1, прочие материалы			0	0	0	0	0	63,1		
г. Иркутск	38.36.000011.5341	38.36.000011.5341	земельный участок	уличный	домовладение	Иркутская обл., город Иркутск, улица Толстая, земельный участок 7	1885	431,35	собственность публично-правовых образований	Земли населенных пунктов	Многоэтапное многоквартирное жил. за застройба				0	0	0	0	0	431,35	3237,435	многоэтапная
г. Иркутск	38.36.000011.5284	38.36.000011.5284	земельный участок	уличный	домовладение	Иркутская область, г. Иркутск, Ленинский район, ул. Толстая, 18 А	1151	1151	-	Земли населенных пунктов	индивидуальный жилой дом				0	0	0	0	0	1151	1646,621	
г. Иркутск	38.36.000011.923	38.36.000011.923	земельный участок	уличный	домовладение	Иркутская область, г. Иркутск, ул. Толстая, 17	1670	417,5	-	Земли населенных пунктов	построенный жилой одноэтажный дом				0	0	0	0	0	417,5	2106,972	
г. Иркутск	38.36.000011.624	38.36.000011.624	земельный участок	-	домовладение	Иркутск, ул. Толстая, д. 1	334,75	334,75	-	Земли населенных пунктов	жилой дом				0	0	0	0	0	334,75		2шт
г. Иркутск	38.36.000000.3508	38.36.000000.3508	земельный участок	уличный	домовладение	Иркутская область, г. Иркутск, ул. Толстая, 19	42	42	-	Земли населенных пунктов	сооружение				0	0	0	0	0	42	1049,632	
г. Иркутск	38.36.000011.716	38.36.000011.716	земельный участок	уличный	домовладение	Иркутская обл., в Ленинском районе г. Иркутска по ул. Толстая, 20	1939	1939	-	Земли населенных пунктов	под эксплуатацию существующего индивидуального жилого дома со служебно-хозяйственными строениями				0	0	0	0	0	1939	2012,227	
г. Иркутск	38.36.000011.4494	38.36.000011.4494	дом	уличный	домовладение	Иркутская область, г. Иркутск, ул. Толстая, д. 20	1421,6	1421,6	-	Земли населенных пунктов	жилой дом				0	0	0	0	0	1421,6		
г. Иркутск	38.36.000011.6849	38.36.000011.6849	земельный участок	уличный	склад	Иркутская обл., в Ленинском районе г. Иркутска по ул. Толстая, 20	76	76	-	Земли населенных пунктов	сооружение				0	0	0	0	0	76		
г. Иркутск	38.36.000011.6601	38.36.000011.6601	земельный участок	уличный	склад	Российская Федерация, Иркутская область, городской округ город Иркутск, город Иркутск, улица Толстая	2619	2619	-	Земли населенных пунктов	склад				0	0	0	0	0	2619	4740,75	
г. Иркутск	38.36.000011.9905	38.36.000011.9905	земельный участок	уличный	склад	Иркутская область, г. Иркутск, ул. Толстая	589	589	-	Земли населенных пунктов	Иркутская область, г. Иркутск, ул. Толстая				0	0	0	0	0	589	153,1341	
г. Иркутск	38.36.000011.6818	38.36.000011.6818	здание	уличный	склад	Российская Федерация, Иркутская область, г. Иркутск, ул. Толстая	20467	20467	частная	Земли населенных пунктов	склад				0	0	0	0	0	20467		
г. Иркутск	38.36.000011.6700	38.36.000011.6700	здание	уличный	склад	Российская Федерация, Иркутская область, город Иркутск	931,8	931,8	частная	Земли населенных пунктов	склад				0	0	0	0	0	931,8		
г. Иркутск	38.36.000011.6570	38.36.000011.6570	здание	уличный	административное	Российская Федерация, Иркутская область, городской округ город Иркутск, город Иркутск, улица Толстая, строение 2/1	541,9	541,9	частная	Земли населенных пунктов	админ.				0	0	0	0	0	541,9		
г. Иркутск	38.36.000011.6812	38.36.000011.6812	здание	уличный	склад	Российская Федерация, Иркутская область, г. Иркутск	351,7	351,7	частная	Земли населенных пунктов	склад				0	0	0	0	0	351,7		
г. Иркутск	38.36.000011.6699	38.36.000011.6699	здание	уличный	инфраструктура	Российская Федерация, Иркутская область, город Иркутск	462,2	462,2	частная	Земли населенных пунктов	сооружение	1, кирпичные			0	0	0	0	0	462,2		
г. Иркутск	38.36.000011.5325	38.36.000011.5325	земельный участок	уличный	промышленность	Российская Федерация, Иркутская область, город Иркутск	492,5	492,5	частная	Земли населенных пунктов	админ.				0	0	0	0	0	492,5		
г. Иркутск	38.36.000011.4288	38.36.000011.4288	здание	уличный	инфраструктура	Иркутская обл., Иркутск, ул. Толстая	672,6	672,6	частная	Земли населенных пунктов	сооружение	3, каменные			0	0	0	0	0	672,6		
г. Иркутск	38.36.000011.5387	38.36.000011.5387	земельный участок	уличный	промышленность	Российская Федерация, Иркутская область, город Иркутск, улица Толстая	2000	2000	частная	Земли населенных пунктов	для эксплуатации существующих нежилых зданий				0	0	0	0	0	2000	4764,24	
г. Иркутск	38.36.000011.6827	38.36.000011.6827	земельный участок	уличный	склад	Российская Федерация, Иркутская область, городской округ город Иркутск, город Иркутск, улица Толстая, земельный участок 2/2	675	675	частная	Земли населенных пунктов	склад				0	0	0	0	0	675	1217,39	
г. Иркутск	38.36.000011.4288	38.36.000011.4288	здание	уличный	административное	Иркутская обл., Иркутск, ул. Толстая	262,3	262,3	-	Земли населенных пунктов	админ.				0	0	0	0	0	262,3		
г. Иркутск	38.36.000011.6826	38.36.000011.6826	земельный участок	уличный	склад	Российская Федерация, Иркутская область, городской округ город Иркутск, город Иркутск, улица Толстая, земельный участок 2/2	1379	1379	частная	Земли населенных пунктов	склад				0	0	0	0	0	1379	2488,847	
г. Иркутск	38.36.000011.6819	38.36.000011.6819	здание	уличный	административное	Иркутская обл., Иркутск, ул. Толстая	168,5	168,5	частная	Земли населенных пунктов	админ.				0	0	0	0	0	168,5		
г. Иркутск	38.36.000011.6809	38.36.000011.6809	земельный участок	уличный	склад	Российская Федерация, Иркутская область, г. Иркутск	750	750	частная	Земли населенных пунктов	склад				0	0	0	0	0	750	1356,503	
г. Иркутск	38.36.000011.4222	38.36.000011.4222	здание	уличный	административное	Иркутская область, г. Иркутск, ул. Толстая, д. 24	425,5	425,5	частная	Земли населенных пунктов	админ.				0	0	0	0	0	425,5		
г. Иркутск	38.36.000011.6602	38.36.000011.6602	земельный участок	общая	общая	Иркутская область, г. Иркутск, ул. Толстая	136	136	-	Земли населенных пунктов	Земельные участки (территории) общего пользования				0	0	0	0	0	136	35,35864	
г. Иркутск	38.36.000011.6906	38.36.000011.6906	земельный участок	уличный	склад	Российская Федерация, Иркутская область, городской округ город Иркутск, город Иркутск, улица Толстая	1400	1400	частная	Земли населенных пунктов	склад				0	0	0	0	0	1400		
г. Иркутск	38.36.000011.6891	38.36.000011.6891	здание	уличный	инфраструктура	Российская Федерация, Иркутская область, городской округ город Иркутск, город Иркутск, улица Толстая	815,1	815,1	частная	Земли населенных пунктов	сооружение	1, металл			0	0	0	0	0	815,1		
г. Иркутск	38.36.000011.6894	38.36.000011.6894	земельный участок	уличный	склад	Российская Федерация, Иркутская область, г. Иркутск	4934	4934	частная	Земли населенных пунктов	склад				0	0	0	0	0	4934	8868,25	
г. Иркутск	38.36.000011.6678	38.36.000011.6678	земельный участок	уличный	склад	Российская Федерация, Иркутская область, г. Иркутск	429,2	429,2	частная	Земли населенных пунктов	склад				0	0	0	0	0	429,2		
г. Иркутск	38.36.000011.6857	38.36.000011.6857	здание	уличный	склад	Российская Федерация, Иркутская область, городской округ город Иркутск, город Иркутск, улица Толстая, строение 2/1	552,8	552,8	частная	Земли населенных пунктов	склад				0	0	0	0	0	552,8		
г. Иркутск	38.36.000011.1114	38.36.000011.1114	земельный участок	уличный	домовладение	Иркутская обл., г. Иркутск, ул. Толстая, строение 2/1	141,5	141,5	-	Категория не установлена	жилой дом				0	0	0	0	0	141,5	141,5	
г. Иркутск	38.36.000011.608	38.36.000011.608	земельный участок	уличный	домовладение	Иркутская область, г. Иркутск, ул. Саянская, 59	1289	1289	-	Земли населенных пунктов	под существующий индивидуальный жилой дом				0	0	0	0	1262,22	1289	1493,072	
г. Иркутск	38.36.000011.1873	38.36.000011.1873	дом	уличный	домовладение	Иркутская область, г. Иркутск, ул. Саянская, 59	92,8	92,8	частная	Земли населенных пунктов	жилой дом				0	0	0	0	90,944	92,8	92,8	
г. Иркутск	38.36.000011.608	38.36.000011.608	земельный участок	уличный	домовладение	Иркутская область, г. Иркутск, ул. Саянская, 59	39	39	-	Земли населенных пунктов	жилой дом				0	0	0	0	38,22	39	39	
г. Иркутск	38.36.000011.604	38.36.000011.604	земельный участок	уличный	домовладение	Иркутская область, г.																



















Район	Кадастровый номер объекта	Кадастровый номер земельного участка, на котором расположен объект	Тип (вид) объекта недвижимости (земельный участок, здание, сооружение или, подпадающее под действие)	Статус объекта	Видеальность	Адрес	Площадь объекта, кв. м	Площадь застроенной территории, кв. м (на уровне)	Форма собственности	Категория земель	Разрешенный вид использования	Наименование ОКС	Характеристики ОКС (этажность, материал, количество)	Вид негосударственного объекта	4000	4400	4800	5200	5600	6000	кадастровая стоимость участка, тыс. руб.	примечание
г. Иркутск	38.36.00000.01909	38.36.00000.01909	земельный участок	утилитарный	домовладения	Российская Федерация, Иркутская область, город Иркутск, проезд Громошей, земельный участок 12	633	94,95	частная	Земли населенных пунктов	под эксплуатацию индивидуального жилого дома со служебно-хозяйственными строениями	-	-	-	0	0	0	0	0	94,95	810,6958	
г. Иркутск	38.36.00000.01908	38.36.00000.01908	земельный участок	утилитарный	домовладения	Российская Федерация, Иркутская область, город Иркутск, проезд Громошей, земельный участок 12а	467	326,9	частная	Земли населенных пунктов	под эксплуатацию индивидуального жилого дома со служебно-хозяйственными строениями	-	-	-	0	0	0	0	0	326,9	598,1479	
г. Иркутск	38.36.00000.01935	38.36.00000.01908	дом	утилитарный	домовладения	Российская Федерация, Иркутская область, город Иркутск, проезд Громошей, дом 12а	83,2	93,2	частная	Земли населенных пунктов	жилой дом	2, из малых бетонных блоков	-	0	0	0	0	0	0	93,2		
г. Иркутск	38.36.00000.099	38.36.00000.099	земельный участок	утилитарный	домовладения	Иркутская обл., г. Иркутск, Ленинский район, ул. Попова, 2 а	1008	514	частная	Земли населенных пунктов	под эксплуатацию индивидуального жилого дома со служебно-хозяйственными строениями	-	-	-	0	0	0	0	0	514	1314,894	
г. Иркутск	38.36.00000.0184	38.36.00000.0184	земельный участок	утилитарный	домовладения	Иркутская область, г. Иркутск, ул. Попова, 2	1113	389,55	частная	Земли населенных пунктов	под эксплуатацию индивидуального жилого дома со служебно-хозяйственными строениями	-	-	-	0	0	0	0	0	389,55	1422,269	
г. Иркутск	38.36.00000.0270	38.36.00000.0270	земельный участок	утилитарный	домовладения	Иркутская область, г. Иркутск, Ленинский район, проезд Моторный, 8	814	814	частная	Земли населенных пунктов	под эксплуатацию индивидуального жилого дома со служебно-хозяйственными строениями	-	-	-	0	0	0	0	0	814	1040,875	
г. Иркутск	38.36.00000.0861	38.36.00000.0270	дом	утилитарный	домовладения	Иркутская область, г. Иркутск, Ленинский район, проезд Моторный, 8	72,3	72,3	частная	Земли населенных пунктов	жилой дом	1, деревянный	-	0	0	0	0	0	0	72,3		
г. Иркутск	38.36.00000.027	38.36.00000.027	дом	утилитарный	домовладения	14,16,8а	315,75		частная	Земли населенных пунктов	жилой дом		-	0	0	0	0	0	0	315,75		Заг
г. Иркутск	38.36.00000.027	38.36.00000.027	земельный участок	утилитарный	домовладения	Иркутская область, г. Иркутск, Ленинский район, пр. Громошей, 15-а	600	600	частная	Земли населенных пунктов	строительство индивидуального жилого дома со служебно-хозяйственными строениями	-	-	-	0	0	0	0	0	600	766,886	
г. Иркутск	38.36.00000.027	38.36.00000.027	дом	утилитарный	домовладения	Иркутская область, г. Иркутск, Ленинский район, пр. Громошей, 15-а	45,5	45,5	частная	Земли населенных пунктов	жилой дом		-	0	0	0	0	0	0	45,5		
г. Иркутск	38.36.00000.027	38.36.00000.027	сооружение	утилитарный	домовладения	Иркутская область, г. Иркутск, Ленинский район, пр. Громошей, 15-а	128,7	128,7	частная	Земли населенных пунктов	сооружение		-	0	0	0	0	0	0	128,7		
г. Иркутск	38.36.00000.023	38.36.00000.023	земельный участок	утилитарный	домовладения	Иркутская область, г. Иркутск, Ленинский район, проезд Ульмы Громошей, 17 а	599	599	частная	Земли населенных пунктов	под строительство индивидуального жилого дома со служебно-хозяйственными строениями	-	-	-	0	0	0	0	0	599	765,516	
г. Иркутск	38.36.00000.023	38.36.00000.023	дом	утилитарный	домовладения	Иркутская обл., г. Иркутск, Ленинский район, проезд Ульмы Громошей, 17 а	68	68	частная	Земли населенных пунктов	жилой дом		-	0	0	0	0	0	0	68		
г. Иркутск	38.36.00000.022	38.36.00000.022	сооружение	утилитарный	домовладения	Иркутская обл., г. Иркутск, Ленинский район, проезд Ульмы Громошей, 17 а	78	78	частная	Земли населенных пунктов	сооружение		-	0	0	0	0	0	0	78		
г. Иркутск	38.36.00000.022	38.36.00000.022	земельный участок	утилитарный	домовладения	Иркутская обл., г. Иркутск, пр. Ульмы Громошей, 13, 15	1473	1473	частная	Земли населенных пунктов	строительство индивидуального жилого дома со служебно-хозяйственными строениями	-	-	-	0	0	0	0	0	1473	1880,447	
г. Иркутск	38.36.00000.0794	38.36.00000.022	дом	утилитарный	домовладения	Иркутская область, г. Иркутск, проезд Громошей, д. 17б	124,2	124,2	частная	Земли населенных пунктов	жилой дом	2, из прочных материалов	-	0	0	0	0	0	0	124,2		
г. Иркутск	38.36.00000.0793	38.36.00000.022	дом	утилитарный	домовладения	Иркутская обл., г. Иркутск, проезд Громошей, д. 17б	201	201	частная	Земли населенных пунктов	жилой дом	3, прочие материалы	-	0	0	0	0	0	0	201		
г. Иркутск	38.36.00000.02459	38.36.00000.022	дом	утилитарный	домовладения	Иркутская область, г. Иркутск, проезд Громошей, д. 13,15	226,6	226,6	частная	Земли населенных пунктов	жилой дом	2, прочие материалы	-	0	0	0	0	0	0	226,6		
г. Иркутск	38.36.00000.027	38.36.00000.027	сооружение	утилитарный	домовладения	Иркутская область, г. Иркутск, проезд Громошей, д. 13,15	87,75	87,75	частная	Земли населенных пунктов	сооружение		-	0	0	0	0	0	0	87,75		
г. Иркутск	38.36.00000.07	38.36.00000.07	земельный участок	утилитарный	домовладения	Иркутская обл., г. Иркутск, ул. Ульмы Громошей, 17	805	705	частная	Земли населенных пунктов	под строительство индивидуального жилого дома и вспомогательных служебных строений	-	-	-	0	0	0	0	0	705	899,5166	
г. Иркутск	38.36.00000.07	38.36.00000.07	дом	утилитарный	домовладения	Иркутская обл., г. Иркутск, ул. Ульмы Громошей, 17	92	92	частная	Земли населенных пунктов	жилой дом		-	0	0	0	0	0	0	92		
г. Иркутск	38.36.00000.0744	38.36.00000.0744	земельный участок	утилитарный	домовладения	Иркутская область, г. Иркутск, Ленинский район, пр. Громошей, 19	884	884	частная	Земли населенных пунктов	для эксплуатации индивидуального жилого дома со служебно-хозяйственными строениями	-	-	-	0	0	0	0	0	884	1140,047	
г. Иркутск	38.36.00000.0744	38.36.00000.0744	дом	утилитарный	домовладения	Иркутская область, г. Иркутск, Ленинский район, пр. Громошей, 19	61,75	61,75	частная	Земли населенных пунктов	жилой дом		-	0	0	0	0	0	0	61,75		
г. Иркутск	38.36.00000.01570	38.36.00000.01570	земельный участок	утилитарный	домовладения	Иркутская область, г. Иркутск, Ленинский район, пр. Громошей, 21	964	964	частная	Земли населенных пунктов	для эксплуатации индивидуального жилого дома со служебно-хозяйственными строениями	-	-	-	0	0	0	0	0	964	1278,049	
г. Иркутск	38.36.00000.01370	38.36.00000.01370	дом	утилитарный	домовладения	Иркутская область, г. Иркутск, проезд Громошей, д. 21	89	89	частная	Земли населенных пунктов	жилой дом	1, деревянный	-	0	0	0	0	0	0	89		
г. Иркутск	38.36.00000.01884	38.36.00000.01884	сооружение	утилитарный	домовладения	Иркутская область, г. Иркутск, Ленинский район, пр. Громошей, 21	65	65	частная	Земли населенных пунктов	сооружение		-	0	0	0	0	0	0	65		
г. Иркутск	38.36.00000.01884	38.36.00000.01884	земельный участок	утилитарный	домовладения	Иркутская область, г. Иркутск, пр. Громошей, №23	800	800	частная	Земли населенных пунктов	под строительство индивидуального жилого дома	-	-	-	0	0	0	0	0	800	1038,952	
г. Иркутск	38.36.00000.01673	38.36.00000.01884	дом	утилитарный	домовладения	Иркутская область, г. Иркутск, пр. Громошей, №23	84	84	частная	Земли населенных пунктов	жилой дом		-	0	0	0	0	0	0	84		
г. Иркутск	38.36.00000.02369	38.36.00000.02369	дом	утилитарный	домовладения	Иркутская область, г. Иркутск, проезд Громошей, д. 25	54,2	54,2	частная	Земли населенных пунктов	жилой дом	3, прочие материалы	-	0	0	0	0	0	0	54,2		
г. Иркутск	38.36.00000.02369	38.36.00000.02369	сооружение	утилитарный	домовладения	Иркутская область, г. Иркутск, проезд Громошей, д. 25	131,5	131,5	частная	Земли населенных пунктов	сооружение		-	0	0	0	0	0	0	131,5		Заг
г. Иркутск	38.36.00000.02369	38.36.00000.02369	земельный участок	утилитарный	домовладения	Российская Федерация, Иркутская область, городской округ город Иркутск, город Иркутск, проезд Громошей, 27	500	500	частная	Земли населенных пунктов	для возведения жилого одноквартирного насаженно-застроенного дома	-	-	-	0	0	0	0	0	500	635,76	
г. Иркутск	38.36.00000.02369	38.36.00000.02369	дом	утилитарный	домовладения	Российская Федерация, Иркутская область, городской округ город Иркутск, город Иркутск, проезд Громошей, 27	59,5	59,5	частная	Земли населенных пунктов	жилой дом		-	0	0	0	0	0	0	59,5		
г. Иркутск	38.36.00000.02369	38.36.00000.02369	сооружение	утилитарный	домовладения	Российская Федерация, Иркутская область, городской округ город Иркутск, город Иркутск, проезд Громошей, 27	50	50	частная	Земли населенных пунктов	сооружение		-	0	0	0	0	0	0	50		
г. Иркутск	38.36.00000.02368	38.36.00000.02368	земельный участок	утилитарный	домовладения	Российская Федерация, Иркутская область, городской округ город Иркутск, город Иркутск, проезд Моторный, 10	500	500	частная	Земли населенных пунктов	для возведения жилого одноквартирного насаженно-застроенного дома	-	-	-	0	0	0	0	0	500	634,71	
г. Иркутск	38.36.00000.02368	38.36.00000.02368	дом	утилитарный	домовладения	Российская Федерация, Иркутская область, городской округ город Иркутск, город Иркутск, проезд Громошей, 29	105	105	частная	Земли населенных пунктов	жилой дом		-	0	0	0	0	0	0	105		
г. Иркутск	38.36.00000.01582	38.36.00000.01582	земельный участок	утилитарный	домовладения	Иркутская область, г. Иркутск, Ленинский район, пр. Громошей, 31	909	909	частная	Земли населенных пунктов	для эксплуатации индивидуального жилого дома со служебно-хозяйственными строениями	-	-	-	0	0	0	0	0	909	1153,63	
г. Иркутск	38.36.00000.01582	38.36.00000.01582	дом	утилитарный	домовладения	Иркутская область, г. Иркутск, Ленинский район, пр. Громошей, 31	79	79	частная	Земли населенных пунктов	жилой дом		-	0	0	0	0	0	0	79		
г. Иркутск	38.36.00000.01582	38.36.00000.01582	сооружение	утилитарный	домовладения	Иркутская область, г. Иркутск, Ленинский район, пр. Громошей, 31	69	69	частная	Земли населенных пунктов	сооружение		-	0	0	0	0	0	0	69		
г. Иркутск	38.36.00000.02489	38.36.00000.02489	дом	утилитарный	домовладения	Иркутская область, г. Иркутск, Ленинский район, пр. Громошей, 31	83,5	83,5	частная	Земли населенных пунктов	жилой дом		-	0	0	0	0	0	0	83,5		
г. Иркутск	38.36.00000.02489	38.36.00000.02489	земельный участок	утилитарный	домовладения	Российская Федерация, Иркутская область, г. Иркутск, проезд Громошей, 35	1002	1002	частная	Земли населенных пунктов	для индивидуального жилищного строительства 02.01.0	-	-	-	0	0	0	0	0	1002	1292,994	
г. Иркутск	38.36.00000.02489	38.36.00000.02489	дом	утилитарный	домовладения	Российская Федерация, Иркутская область, г. Иркутск, проезд Громошей, 35	59,5	59,5	частная	Земли населенных пунктов	жилой дом		-	0	0	0	0	0	0	59,5		
г. Иркутск	38.36.00000.02489	38.36.00000.02489	сооружение	утилитарный	домовладения	Российская Федерация, Иркутская область, г. Иркутск, проезд Громошей, 35	22,75	22,75	частная	Земли населенных пунктов	сооружение		-	0	0	0	0	0	0	22,75		
г. Иркутск	38.36.00000.032	38.36.00000.032	земельный участок	утилитарный	домовладения	Иркутская область, г. Иркутск, пр. Ульмы Громошей	600	600	частная	Земли населенных пунктов	под строительство индивидуального жилого дома	-	-	-	0	0	0	0	0	600	757,704	
г. Иркутск	38.36.00000.032	38.36.00000.032	дом	утилитарный	домовладения	Иркутская область, город Иркутск, п. Бокново, ул. Громошей	248,5	248,5	частная	Земли населенных пунктов	жилой дом	2, из прочных материалов	-	0	0	0	0	0	0	248,5		
г. Иркутск	38.36.00000.01945	38.36.00000.01945	дом	утилитарный	домовладения	Российская Федерация, Иркутская область, г. Иркутск, пос. Бокново, ул. Громошей	20,6	20,6	частная	Земли населенных пунктов	жилой дом	1, деревянный	-	0	0	0	0	0	0	20,6		
г. Иркутск	38.36.00000.082	38.36.00000.082	земельный участок	утилитарный	домовладения	Иркутская обл., г. Иркутск, Ленинский район, по проезду Громошей, 39	600	600	частная	Земли населенных пунктов	индивидуальный жилой дом		-	-	0	0	0	0	0	600	756,738	
г. Иркутск	38.36.00000.082	38.36.00000.082	дом	утилитарный	домовладения	Иркутская обл., г. Иркутск, Ленинский район, по проезду Громошей, 39	148,5	148,5	частная	Земли населенных пунктов	жилой дом		-	0	0	0	0	0	0	148,5		
г. Иркутск	38.36.00000.082	38.36.00000.082	сооружение	утилитарный	домовладения	Иркутская обл., г. Иркутск, Ленинский район, по проезду Громошей, 39	48,75	48,75	частная	Земли населенных пунктов	сооружение		-	0	0	0	0	0	0	48,75		

Район	Кадастровый номер объекта	Кадастровый номер земельного участка, на котором расположен объект	Тип (вид) объекта недвижимости (земельный участок, здание, сооружение, иное, подпадающее под действие закона)	Статус объекта	Видеальность	Адрес	Площадь объекта, кв. м	Площадь застройки, кв. м (в том числе в границах)	Форма собственности	Категория земель	Разрешенный вид использования	Наименование ОПС	Характеристики ОПС (площадь, материал, количество)	Вид негосударственной собственности	4000	4400	4800	5200	5600	6000	кадастровая стоимость участка, руб.	примечание	
г. Иркутск	18-36-000010-66	18-36-000010-66	земельный участок	утилитарный	домовладения	Иркутская область, г. Иркутск, Ленинский район, пр. Громова, 59	600	600	-	Земли населенных пунктов	индивидуальный жилой дом со служебно-хозяйственными строениями	-	-	-	0	0	0	0	0	0	600	743,286	
г. Иркутск	18-36-000010-66	18-36-000010-66	сооружение	-	домовладения	Иркутская область, г. Иркутск, Ленинский район, пр. Громова, 59	75	75	-	Земли населенных пунктов	-	сооружение	-	-	0	0	0	0	0	0	75		
г. Иркутск	18-36-000010-1479	18-36-000010-1479	земельный участок	утилитарный	домовладения	Иркутская область, г. Иркутск, Ленинский район, проезд Громова	600	600	частная	Земли населенных пунктов	для строительства индивидуального жилого дома со служебно-хозяйственными строениями	-	-	-	0	0	0	0	0	0	600	741,672	
г. Иркутск	18-36-000010-2448	18-36-000010-2448	дом	утилитарный	домовладения	Российская Федерация, Иркутская область, г. Иркутск, Ленинский район, проезд Громова	234,9	234,9	частная	Земли населенных пунктов	жилой дом	-	2, из прочих материалов	-	0	0	0	0	0	0	234,9		
г. Иркутск	18-36-000010-1827	18-36-000010-1827	дом	утилитарный	домовладения	Иркутская область, г. Иркутск, проезд Громова, д. 61	17,3	17,3	частная	Земли населенных пунктов	жилой дом	-	1, кирпич	-	0	0	0	0	0	0	17,3		
г. Иркутск	18-36-000010-74	18-36-000010-74	земельный участок	утилитарный	домовладения	Иркутская область, г. Иркутск, Ленинский район, проезд Громова	600	600	частная	Земли населенных пунктов	строительство индивидуального жилого дома со служебно-хозяйственными строениями	-	-	-	0	0	0	0	0	0	600	730,722	
г. Иркутск	18-36-000010-1884	18-36-000010-1884	дом	утилитарный	домовладения	Иркутская область, г. Иркутск, проезд Громова, д. 63	25,6	25,6	частная	Земли населенных пунктов	жилой дом	-	1, деревянные	-	0	0	0	0	0	0	25,6		
г. Иркутск	18-36-000010-74	18-36-000010-74	сооружение	-	домовладения	Иркутская область, г. Иркутск, проезд Громова, д. 63	95	95	-	Земли населенных пунктов	-	сооружение	-	-	0	0	0	0	0	0	95		
г. Иркутск	18-36-000010-2406	18-36-000010-2406	земельный участок	утилитарный	домовладения	Российская Федерация, Иркутская область, г. Иркутск, проезд Громова	1064	1064	частная	Земли населенных пунктов	для индивидуального жилищного строительства	-	-	-	0	0	0	0	0	212,8	1064	1310,39	
г. Иркутск	18-36-000010-1823	18-36-000010-1823	дом	утилитарный	домовладения	Российская Федерация, Иркутская область, город Иркутск, проезд Громова, дом 65	14,4	14,4	частная	Земли населенных пунктов	жилой дом	-	1, деревянные	-	0	0	0	0	0	0	14,4		
г. Иркутск	18-36-000010-2529	18-36-000010-2529	земельный участок	утилитарный	домовладения	Российская Федерация, Иркутская область, городской округ город Иркутск, город Иркутск, проезд Морской	1218	1218	частная	Земли населенных пунктов	для индивидуального жилищного строительства	-	-	-	0	0	0	0	0	0	1218	1502,817	
г. Иркутск	18-36-000010-1586	18-36-000010-1586	дом	утилитарный	домовладения	Иркутская область, г. Иркутск, проезд Морской, д. 68	87,5	87,5	-	Земли населенных пунктов	жилой дом	-	1, рубленные	-	0	0	0	0	0	0	87,5		
г. Иркутск	18-36-000010-2528	18-36-000010-2528	земельный участок	утилитарный	домовладения	Российская Федерация, Иркутская область, городской округ город Иркутск, город Иркутск, проезд Морской	558	558	частная	Земли населенных пунктов	для индивидуального жилищного строительства	-	-	-	0	0	0	0	0	0	558	690,396	
г. Иркутск	18-36-000010-2388	18-36-000010-2388	дом	утилитарный	домовладения	Иркутская область, Иркутская область, г. Иркутск, пр. Морской	114,2	114,2	частная	Земли населенных пунктов	жилой дом	-	2, кирпич	-	0	0	0	0	0	0	114,2		
г. Иркутск	18-36-000010-2527	18-36-000010-2527	земельный участок	утилитарный	домовладения	Российская Федерация, Иркутская область, городской округ город Иркутск, город Иркутск, проезд Морской	476	476	частная	Земли населенных пунктов	для индивидуального жилищного строительства	-	-	-	0	0	0	0	0	0	476	589,4403	
г. Иркутск	18-36-000010-2433	18-36-000010-2433	дом	утилитарный	домовладения	Российская Федерация, Иркутская область, г. Иркутск, пр. Морской	114,2	114,2	частная	Земли населенных пунктов	жилой дом	-	2, кирпич	-	0	0	0	0	0	0	114,2		
г. Иркутск	18-36-000010-2399	18-36-000010-2399	земельный участок	утилитарный	домовладения	Российская Федерация, Иркутская область, г. Иркутск, проезд Морской	1083	1083	частная	Земли населенных пунктов	для индивидуального жилищного строительства	-	-	-	0	0	0	0	0	0	1083	1346,322	
г. Иркутск	18-36-000010-2521	18-36-000010-2521	земельный участок	утилитарный	домовладения	Российская Федерация, Иркутская область, г. Иркутск, проезд Морской	150	150	-	Земли населенных пунктов	жилой дом	-	-	-	0	0	0	0	0	0	150		
г. Иркутск	18-36-000010-2521	18-36-000010-2521	сооружение	-	домовладения	Российская Федерация, Иркутская область, г. Иркутск, проезд Морской	181,5	181,5	-	Земли населенных пунктов	сооружение	-	-	-	0	0	0	0	0	0	181,5	Зашт	
г. Иркутск	18-36-000010-2521	18-36-000010-2521	земельный участок	утилитарный	домовладения	Российская Федерация, Иркутская область, г. Иркутск, проезд Морской	347	347	частная	Земли населенных пунктов	блочно-раздельная застройка	-	-	-	0	0	0	0	0	0	347	431,768	
г. Иркутск	18-36-000010-1520	18-36-000010-1520	земельный участок	утилитарный	домовладения	Российская Федерация, Иркутская область, городской округ город Иркутск, город Иркутск, проезд Морской, земельный участок 60	1610	1610	частная	Земли населенных пунктов	для индивидуального жилищного строительства	-	-	-	0	0	0	0	0	0	1610	2008,217	
г. Иркутск	18-36-000010-2473	18-36-000010-2473	дом	утилитарный	домовладения	Российская Федерация, Иркутская область, г. Иркутск, в Ленинском районе по пр. Морскому, д. 60	273,8	273,8	частная	Земли населенных пунктов	жилой дом	-	3, бетон	-	0	0	0	0	0	0	273,8		
г. Иркутск	18-36-000010-16	18-36-000010-16	сооружение	-	домовладения	Иркутская обл., г. Иркутск, проезд Морской	84	84	-	Земли населенных пунктов	сооружение	-	-	-	0	0	0	0	0	0	84		
г. Иркутск	18-36-000010-16	18-36-000010-16	земельный участок	утилитарный	домовладения	Иркутская обл., г. Иркутск, проезд Морской	599	599	-	Земли населенных пунктов	строительство индивидуального жилого дома со служебно-хозяйственными строениями	-	-	-	0	0	0	0	0	0	599	748,912	
г. Иркутск	18-36-000010-92	18-36-000010-92	земельный участок	утилитарный	домовладения	Иркутская обл., г. Иркутск, в Ленинском районе, проезд Морской	154,75	154,75	-	Земли населенных пунктов	жилой дом	-	-	-	0	0	0	0	0	0	154,75		
г. Иркутск	18-36-000010-92	18-36-000010-92	сооружение	-	домовладения	Иркутская обл., г. Иркутск, в Ленинском районе, проезд Морской	45,5	45,5	-	Земли населенных пунктов	сооружение	-	-	-	0	0	0	0	0	0	45,5		
г. Иркутск	18-36-000010-92	18-36-000010-92	земельный участок	утилитарный	домовладения	Иркутская обл., г. Иркутск, в Ленинском районе, проезд Морской	600	600	-	Земли населенных пунктов	под строительство и дальнейшую эксплуатацию жилого дома со служебно-хозяйственными строениями	-	-	-	0	0	0	0	0	0	600	751,818	
г. Иркутск	18-36-000010-711	18-36-000010-711	земельный участок	утилитарный	домовладения	Иркутская область, г. Иркутск, пр. Морской, 54	800	800	-	Земли населенных пунктов	под строительство индивидуального жилого дома	-	-	-	0	0	0	0	0	0	800	1004,28	
г. Иркутск	18-36-000010-1832	18-36-000010-1832	дом	утилитарный	домовладения	Иркутская область, г. Иркутск, проезд Морской, д. 44	147,4	147,4	частная	Земли населенных пунктов	жилой дом	-	2, рубленные	-	0	0	0	0	0	0	147,4		
г. Иркутск	18-36-000010-1832	18-36-000010-1832	сооружение	-	домовладения	Иркутская область, г. Иркутск, проезд Морской, д. 44	161,75	161,75	-	Земли населенных пунктов	сооружение	-	-	-	0	0	0	0	0	0	161,75	Зашт	
г. Иркутск	18-36-000010-2520	18-36-000010-2520	земельный участок	утилитарный	домовладения	Российская Федерация, Иркутская область, городской округ город Иркутск, город Иркутск, проезд Морской, 52	1000	1000	частная	Земли населенных пунктов	под строительство индивидуальных жилых домов	-	-	-	0	0	0	0	0	0	1000	1257,87	
г. Иркутск	18-36-000010-1681	18-36-000010-1681	здание	-	домовладения	Иркутская область, г. Иркутск, проезд Морской, д. 52	106	106	-	Земли населенных пунктов	жилой дом	-	2, рубленные	-	0	0	0	0	0	0	106		
г. Иркутск	18-36-000010-1681	18-36-000010-1681	сооружение	-	домовладения	Российская Федерация, Иркутская область, город Иркутск, проезд Морской, 52	45,5	45,5	-	Земли населенных пунктов	сооружение	-	-	-	0	0	0	0	0	0	45,5		
г. Иркутск	18-36-000010-1681	18-36-000010-1681	земельный участок	утилитарный	домовладения	Иркутская область, г. Иркутск, проезд Морской, д. 52	206	206	частная	Земли населенных пунктов	жилой дом	-	2, рубленные	-	0	0	0	0	0	0	206		
г. Иркутск	18-36-000010-1804	18-36-000010-1804	земельный участок	утилитарный	домовладения	Российская Федерация, Иркутская область, город Иркутск, проезд Морской, участок №50/1	500	500	частная	Земли населенных пунктов	для эксплуатации существующего индивидуального жилого дома со служебно-хозяйственными строениями	-	-	-	0	0	0	0	0	0	500	631,385	
г. Иркутск	18-36-000010-1883	18-36-000010-1883	дом	утилитарный	домовладения	Российская Федерация, Иркутская область, город Иркутск, проезд Морской, дом 50/1	87,8	87,8	частная	Земли населенных пунктов	жилой дом	-	2, из прочих материалов	-	0	0	0	0	0	0	87,8		
г. Иркутск	18-36-000010-1803	18-36-000010-1803	земельный участок	утилитарный	домовладения	Иркутская область, город Иркутск	500	500	-	Земли населенных пунктов	для эксплуатации существующего индивидуального жилого дома со служебно-хозяйственными строениями	-	-	-	0	0	0	0	0	0	500	632,275	
г. Иркутск	18-36-000010-1808	18-36-000010-1808	дом	утилитарный	домовладения	Иркутская область, г. Иркутск, проезд Морской, д. 23	69,4	69,4	-	Земли населенных пунктов	жилой дом	-	1, кирпич и рубленные	-	0	0	0	0	0	0	69,4		
г. Иркутск	18-36-000010-739	18-36-000010-739	земельный участок	утилитарный	домовладения	Иркутская область, г. Иркутск, Ленинский район, пр. Моторный, 21	872	872	-	Земли населенных пунктов	под эксплуатацию существующего индивидуального жилого дома со служебно-хозяйственными строениями	-	-	-	0	0	0	0	0	0	872	1103,507	
г. Иркутск	18-36-000010-739	18-36-000010-739	дом	утилитарный	домовладения	Иркутская область, г. Иркутск, Ленинский район, пр. Моторный, 21	112,5	112,5	-	Земли населенных пунктов	жилой дом	-	-	-	0	0	0	0	0	0	112,5		
г. Иркутск	18-36-000010-739	18-36-000010-739	сооружение	-	домовладения	Иркутская область, г. Иркутск, Ленинский район, пр. Моторный, 21	80	80	-	Земли населенных пунктов	сооружение	-	-	-	0	0	0	0	0	0	80		
г. Иркутск	18-36-000010-736	18-36-000010-736	дом	утилитарный	домовладения	Иркутская область, г. Иркутск, пр. Моторный, 17	90,25	90,25	-	Земли населенных пунктов	жилой дом	-	-	-	0	0	0	0	0	0	90,25		
г. Иркутск	18-36-000010-736	18-36-000010-736	земельный участок	утилитарный	домовладения	Иркутская область, г. Иркутск, пр. Моторный, 17	864	864	частная	Земли населенных пунктов	под эксплуатацию существующего индивидуального жилого дома со служебно-хозяйственными строениями	-	-	-	0	0	0	0	0	0	864	1095,568	
г. Иркутск	18-36-000010-1853	18-36-000010-1853	дом	утилитарный	домовладения	Иркутская область, г. Иркутск, пр. Моторный, 17	51	51	-	Земли населенных пунктов	жилой дом	-	-	-	0	0	0	0	0	0	51		
г. Иркутск	18-36-000010-1853	18-36-000010-1853	земельный участок	утилитарный	домовладения	Иркутская область, г. Иркутск	537	537	частная	Земли населенных пунктов	индивидуальный жилой дом	-	-	-	0	0	0	0	0	0	537	681,044	
г. Иркутск	18-36-000010-1852	18-36-000010-1852	земельный участок	утилитарный	домовладения	Иркутская область, г. Иркутск	538	538	частная	Земли населенных пунктов	индивидуальный жилой дом	-	-	-	0	0	0	0	0	0	538	682,9159	
г. Иркутск	18-36-000010-708	18-36-000010-708	земельный участок	утилитарный	домовладения	Иркутская область, г. Иркутск, Ленинский район, пр. Морской, 48	1577	1577	-	Земли населенных пунктов	под эксплуатацию существующего индивидуального жилого дома со служебно-хозяйственными строениями	-	-	-	0	0	0	0	0	0	1577	2004,713	
г. Иркутск	18-36-000010-708	18-36-000010-708	сооружение	-	домовладения	Иркутская область, г. Иркутск, Ленинский район, пр. Морской, 48	13																







Район	Кадастровый номер объекта	Кадастровый номер земельного участка, на котором расположен объект	Тип (вид) объекта недвижимости (земельный участок, здание, сооружение или подземный объект)	Статус объекта	Видеальности	Адрес	Площадь объекта, кв. м	Площадь застроенной территории, кв. м (на уровне)	Форма собственности	Категория земель	Разрешенный вид использования	Наименование ОПС	Характеристики ОПС (этажность, материал, количество)	Вид негосударственного образования	4000	4400	4800	5200	5600	6000	кадастровая стоимость участка, руб.	примечание
г. Иркутск	38.36.000009.1879	38.36.000009.1879	земельный участок	утильный	домовладения	Иркутская область, г. Иркутск, Ленинский район, ул. Флотская, 35	593	593	частная	Земли населенных пунктов	Под эксплуатацию существующего индивидуального жилого дома со служебно-хозяйственными строениями				0	0	0	0	0	593		
г. Иркутск		38.36.000009.1879	дом	-	домовладения	Иркутская область, г. Иркутск, Ленинский район, ул. Флотская, 35	73,5	73,5	-	Земли населенных пунктов	-	каменный дом			0	0	0	0	0	73,5		
г. Иркутск		38.36.000009.1883	дом	-	домовладения	Иркутская область, г. Иркутск, Ленинский район, ул. Флотская, 39	37	68,23	частная	Земли населенных пунктов	-	каменный дом			0	0	0	0	0	68,23	678,177	
г. Иркутск	38.36.000009.1883	38.36.000009.1883	земельный участок	утильный	домовладения	Иркутская обл., г. Иркутск, Ленинский р-н., ул. Флотская, 39	526	526	частная	Земли населенных пунктов	Под эксплуатацию индивидуального жилого дома				0	0	0	0	0	526	678,177	
г. Иркутск		38.36.000009.1883	дом	-	домовладения	Иркутская обл., г. Иркутск, Ленинский р-н., ул. Флотская, 39	68	68	-	Земли населенных пунктов	-	каменный дом			0	0	0	0	0	68	678,177	
г. Иркутск	38.36.000009.20024	38.36.000009.20024	земельный участок	утильный	домовладения	Иркутская область, г. Иркутск, Ленинский район, ул. Попова, 38	761	380,5	частная	Земли населенных пунктов	для эксплуатации индивидуального жилого дома со служебно-хозяйственными строениями				0	0	0	0	0	380,5	978,197	
г. Иркутск		38.36.000009.2554	земельный участок	утильный	домовладения	Иркутская область, г. Иркутск, Ленинский район, ул. Попова, 40	681	374,55	частная	Земли населенных пунктов	под эксплуатацию части существующего индивидуального жилого дома со служебно-хозяйственными строениями				0	0	0	0	0	374,55	875,069	
г. Иркутск		38.36.000009.2555	земельный участок	утильный	домовладения	Российская Федерация, Иркутская область, город Иркутск, улица Попова, 40а	457	328,5	-	Земли населенных пунктов	Под эксплуатацию части существующего жилого дома со служебно-хозяйственными строениями				0	0	0	0	0	328,5	846,137	
г. Иркутск	38.36.000009.1887	38.36.000009.1887	земельный участок	утильный	домовладения	Иркутская обл., г. Иркутск, ул. Флотская, 41	470	470	-	Земли населенных пунктов	Под эксплуатацию существующего индивидуального жилого дома со служебно-хозяйственными строениями				0	0	0	0	0	470	608,376	
г. Иркутск		38.36.000009.26207	дом	-	домовладения	Иркутская область, г. Иркутск, ул. Флотская, д. 41	97,6	97,6	частная	Земли населенных пунктов	-	каменный дом	2, деревянные		0	0	0	0	0	97,6		
г. Иркутск	38.36.000009.1889	38.36.000009.1889	земельный участок	утильный	домовладения	Иркутская обл., г. Иркутск, ул. Флотская, 43	497	497	частная	Земли населенных пунктов	для индивидуального жилищного строительства				0	0	0	0	0	497	641,8208	
г. Иркутск		38.36.000009.1889	дом	-	домовладения	45, 47, 49, 51	295,5	295,5	-	Земли населенных пунктов	-	каменный дом			0	0	0	0	0	295,5	407	
г. Иркутск		38.36.000009.1170	сооружение	-	домовладения	Иркутская область, г. Иркутск, ул. Попова, д. 42	95	95	-	Земли населенных пунктов	-	сооружение			0	0	0	0	0	95	2шт	
г. Иркутск		38.36.000009.1170	земельный участок	утильный	домовладения	Иркутская область, г. Иркутск, ул. Попова, д. 42	1327	663,3	-	Земли населенных пунктов	для эксплуатации индивидуального жилого дома со служебно-хозяйственными строениями				0	0	0	0	0	663,3	1710,184	
г. Иркутск		38.36.000009.1170	сооружение	-	домовладения	Иркутская область, г. Иркутск, ул. Попова, д. 42	45	45	-	Земли населенных пунктов	-	сооружение			0	0	0	0	0	45		
г. Иркутск	38.36.000009.1172	38.36.000009.1172	земельный участок	утильный	домовладения	Иркутская обл., г. Иркутск, ул. Попова, 44	324	123,6	частная	Земли населенных пунктов	для индивидуального жилищного строительства				0	0	0	0	0	123,6	1178,098	
г. Иркутск		38.36.000009.1731	земельный участок	утильный	домовладения	Иркутская область, г. Иркутск, Ленинский район, ул. Попова, 46	1339	547,59	-	Земли населенных пунктов	для эксплуатации существующего индивидуального жилого дома со служебно-хозяйственными строениями				0	0	0	0	0	547,59	1377,532	
г. Иркутск	38.36.000009.28496	38.36.000009.28496	земельный участок	утильный	домовладения	Российская Федерация, Иркутская область, городской округ город Иркутск, город Иркутск, улица Попова, земельный участок №4а	400	220	частная	Земли населенных пунктов	индивидуальный жилой дом				0	0	0	0	0	220	573,468	
г. Иркутск		38.36.000009.28496	сооружение	-	домовладения	Российская Федерация, Иркутская область, городской округ город Иркутск, город Иркутск, улица Попова, земельный участок №4а	46,75	46,75	-	Земли населенных пунктов	-	сооружение			0	0	0	0	0	46,75		
г. Иркутск	38.36.000009.28495	38.36.000009.28495	земельный участок	утильный	домовладения	Российская Федерация, Иркутская область, городской округ город Иркутск, город Иркутск, улица Попова, земельный участок №4	600	330	частная	Земли населенных пунктов	индивидуальный жилой дом				0	0	0	0	0	330	860,892	
г. Иркутск		38.36.000009.1733	земельный участок	утильный	домовладения	Иркутская обл., г. Иркутск, ул. Попова, 50	995	467,65	частная	Земли населенных пунктов	для индивидуального жилищного строительства				0	0	0	0	0	467,65	1589,405	
г. Иркутск		38.36.000009.1733	сооружение	-	домовладения	Иркутская обл., г. Иркутск, ул. Попова, 50	82,5	82,5	-	Земли населенных пунктов	-	сооружение			0	0	0	0	0	82,5		
г. Иркутск	38.36.000009.1888	38.36.000009.1888	земельный участок	утильный	домовладения	Иркутская область, г. Иркутск, Ленинский район, ул. Флотская, 42	736	552	частная	Земли населенных пунктов	Под эксплуатацию индивидуального жилого дома со служебно-хозяйственными строениями				0	0	0	0	0	552	963,1053	
г. Иркутск		38.36.000009.720	земельный участок	утильный	домовладения	Иркутская обл., г. Иркутск, ул. Даржавина, д. 47	691	310,95	частная	Земли населенных пунктов	Под эксплуатацию существующего индивидуального жилого дома со служебно-хозяйственными строениями				0	0	0	0	0	310,95	895,0799	
г. Иркутск	38.36.000009.718	38.36.000009.718	земельный участок	утильный	домовладения	Иркутская область, г. Иркутск, Ленинский район, ул. Даржавина, 45	688	688	-	Земли населенных пунктов	для эксплуатации индивидуального жилого дома со служебно-хозяйственными строениями				0	0	0	0	0	688	890,217	
г. Иркутск		38.36.000009.718	дом	-	домовладения	Иркутская область, г. Иркутск, Ленинский район, ул. Даржавина, 45	56	56	-	Земли населенных пунктов	-	каменный дом			0	0	0	0	0	56		
г. Иркутск		38.36.000009.25991	сооружение	-	домовладения	Иркутская область, г. Иркутск, Ленинский район, ул. Даржавина, 45	72	72	-	Земли населенных пунктов	-	сооружение			0	0	0	0	0	72		
г. Иркутск	38.36.000009.25991	38.36.000009.25991	дом	-	домовладения	Российская Федерация, Иркутская область, городской округ город Иркутск, ул. Флотская, дом №4а	90,3	90,3	частная	Земли населенных пунктов	-	каменный дом	2, деревянные		0	0	0	0	0	90,3		
г. Иркутск		38.36.000009.21259	земельный участок	утильный	домовладения	Иркутская область, г. Иркутск, Ленинский район, ул. Даржавина	503	503	частная	Земли населенных пунктов	для строительства индивидуального жилого дома				0	0	0	0	0	503	649,871	
г. Иркутск	38.36.000009.25780	38.36.000009.25780	земельный участок	утильный	домовладения	Российская Федерация, Иркутская область, город Иркутск, улица Даржавина, 43	143,9	143,9	частная	Земли населенных пунктов	индивидуальный жилой дом				0	0	0	0	0	143,9		
г. Иркутск		38.36.000009.1885	земельный участок	утильный	домовладения	Иркутская область, г. Иркутск, ул. Флотская, 46	542	542	частная	Земли населенных пунктов	Земли и поддомами индивидуальной жилой застройки				0	0	0	0	0	542	699,4293	
г. Иркутск		38.36.000009.26142	дом	-	домовладения	Российская Федерация, Иркутская область, город Иркутск, улица Флотская, дом 40Б	152,6	152,6	частная	Земли населенных пунктов	-	каменный дом	2, деревянные		0	0	0	0	0	152,6		
г. Иркутск	38.36.000009.27269	38.36.000009.27269	земельный участок	утильный	домовладения	Российская Федерация, Иркутская область, г. Иркутск, ул. Флотская, 40Б	617	617	-	Земли населенных пунктов	для индивидуального жилищного строительства				0	0	0	0	0	617	795,3192	
г. Иркутск		38.36.000009.27269	дом	-	домовладения	Иркутская область, г. Иркутск, ул. Флотская, д. 40Б	24,3	24,3	частная	Земли населенных пунктов	-	каменный дом	1, деревянные		0	0	0	0	0	24,3		
г. Иркутск	38.36.000009.26214	38.36.000009.26214	земельный участок	утильный	домовладения	Российская Федерация, Иркутская область, город Иркутск, улица Даржавина, земельный участок №1	680	680	частная	Земли населенных пунктов	для индивидуального жилищного строительства				0	0	0	0	0	680	876,724	
г. Иркутск		38.36.000009.26161	дом	-	домовладения	Иркутская область, город Иркутск, улица Даржавина	149,8	149,8	частная	Земли населенных пунктов	-	каменный дом	2, деревянные		0	0	0	0	0	149,8		
г. Иркутск		38.36.000009.26175	сооружение	-	домовладения	Иркутская область, город Иркутск, улица Даржавина	48	48	-	Земли населенных пунктов	-	сооружение			0	0	0	0	0	48		
г. Иркутск	38.36.000009.26175	38.36.000009.26175	земельный участок	утильный	домовладения	Иркутская область, г. Иркутск, ул. Даржавина	202	202	частная	Земли населенных пунктов	Под существующий индивидуальный жилой дом со служебно-хозяйственными строениями				0	0	0	0	0	202	260,3639	
г. Иркутск		38.36.000009.26175	сооружение	-	домовладения	Иркутская область, г. Иркутск, ул. Даржавина	64	64	-	Земли населенных пунктов	-	сооружение			0	0	0	0	0	64		
г. Иркутск	38.36.000009.2524	38.36.000009.2524	земельный участок	утильный	домовладения	Иркутская обл., г. Иркутск, ул. Даржавина, № 39	686	686	частная	Земли населенных пунктов	под эксплуатацию существующего индивидуального жилого дома со служебно-хозяйственными строениями				0	0	0	0	0	686	883,4788	
г. Иркутск		38.36.000009.27397	дом	-	домовладения	Иркутская область, г. Иркутск, ул. Даржавина, д. 39	117,2	117,2	частная	Земли населенных пунктов	-	каменный дом	2, деревянные		0	0	0	0	0	117,2		
г. Иркутск		38.36.000009.2524	сооружение	-	домовладения	Иркутская область, г. Иркутск, ул. Даржавина, д. 39	41,25	41,25	-	Земли населенных пунктов	-	сооружение			0	0	0	0	0	41,25		
г. Иркутск	38.36.000009.1880	38.36.000009.1880	земельный участок	утильный	домовладения	Иркутская область, г. Иркутск, Ленинский район, ул. Флотская, 36	495	495	-	Земли населенных пунктов	под эксплуатацию существующего индивидуального жилого дома со служебно-хозяйственными строениями				0	0	0	0	0	495	637,0007	
г. Иркутск		38.36.000009.1880	дом	-	домовладения	Иркутская область, г. Иркутск, Ленинский район, ул. Флотская, 36	85,5	85,5	-	Земли населенных пунктов	-	каменный дом			0	0	0	0	0	85,5		
г. Иркутск		38.36.000009.1880	сооружение	-	домовладения	Иркутская область, г. Иркутск, Ленинский район, ул. Флотская, 36	30,25	30,25	-	Земли населенных пунктов	-	сооружение			0	0	0	0	0	30,25		
г. Иркутск		38.36.000009.1880	дом	-	домовладения	Иркутская область, г. Иркутск, Ленинский район, ул. Флотская, 36	132	132	-	Земли населенных пунктов	-	каменный дом			0	0	0	0	0	132	2шт	
г. Иркутск	38.36.000009.712	38.36.000009.712	земельный участок	утильный	домовладения	Иркутская область, г. Иркутск, ул. Даржавина, 37	672	672	частная	Земли населенных пунктов	Земли и поддомами индивидуальной жилой застройки				0	0	0	0	0	672	864,406	
г. Иркутск		38.36.000009.712	дом	-	домовладения	Иркутская область, г. Иркутск, ул. Даржавина, 37	75	75	-	Земли населенных пунктов	-	каменный дом			0	0	0	0	0	75		
г. Иркутск		38.36.000009.710	сооружение	-	домовладения	Иркутская область, г. Иркутск, ул. Даржавина, 37	84,5	84,5	-	Земли населенных пунктов	-	сооружение			0	0	0	0	0	84,5	2шт	
г. Иркутск	38.36.000009.710	38.36.000009.710	земельный участок	утильный	домовладения	Иркутская область, г. Иркутск, ул. Даржавина, 35	812	812	частная	Земли населенных пунктов	Земли и поддомами индивидуальной жилой застройки				0	0	0	0	0	812	1043,453	
г. Иркутск		38.36.000009.710	дом	-	домовладения	Иркутская область, г. Иркутск, ул. Даржавина, 35	79,75	79,75	-	Земли населенных пунктов	-	каменный дом			0	0	0	0	0	79,75		
г. Иркутск	38.36.000009.1554	38.36.000009.1554	земельный участок	утильный	домовладения	Иркутская обл., г. Иркутск, ул. Даржавина, 33	600	600	-	Земли населенных пунктов	под строительство индивидуального жилого дома со служебно-хозяйственными строениями				0	0	0	0	0	600	770,314	
г. Иркутск		38.36.000009.28708	дом	-	домовладения	Российская Федерация, Иркутская обл., г. Иркутск, ул. Даржавина,																





Район	Кадастровый номер объекта	Кадастровый номер земельного участка, на котором расположен объект	Тип (вид) объекта недвижимого имущества (земельный участок, здание, сооружение, объект незавершенного строительства)	Статус объекта	Вид целевой застройки	Адрес	Площадь объекта, кв. м	Площадь застроенной территории, кв. м (на уровне)	Форма собственности	Категория земель	Разрешенный вид использования	Наименование ОПС	Характеристики ОПС (этажность, материал, назначение)	Вид негосударственного кадастрового учета	4000	4400	4800	5200	5600	6000	кадастровая стоимость участка, руб	примечание	
г. Иркутск	18.36.000009.419	18.36.000009.419	земельный участок	утилитарный	домовладения	Иркутская область, г. Иркутск, Ленинский район, пер. Дальний, 45	419	419	частная	Земли населенных пунктов	для эксплуатации индивидуального жилого дома со служебно-хозяйственными строениями				0	0	0	0	0	0	419	545,564	
г. Иркутск		18.36.000009.419	дом	-	домовладения	Иркутская область, г. Иркутск, Ленинский район, пер. Дальний, 45	66,5	66,5	-	Земли населенных пунктов	-	жилой дом			0	0	0	0	0	0	66,5		
г. Иркутск		18.36.000009.419	сооружение	-	домовладения	Иркутская область, г. Иркутск, Ленинский район, пер. Дальний, 45	32,5	32,5	-	Земли населенных пунктов	-	сооружение			0	0	0	0	0	0	32,5		
г. Иркутск	18.36.000009.1555	18.36.000009.1555	земельный участок	утилитарный	домовладения	Российская Федерация, Иркутская область, г. Иркутск, ул. Державина, 54	434	65,3	частная	Земли населенных пунктов	для индивидуального жилищного строительства				0	0	0	0	0	0	65,1	355,98	
г. Иркутск	18.36.000009.2606	18.36.000009.2606	земельный участок	утилитарный	домовладения	Российская Федерация, Иркутская область, город Иркутск, ул.ча Державина, земельный участок 52	747	336,19	частная	Земли населенных пунктов	индивидуальные жилые дома				0	0	0	0	0	0	336,15	972,205	
г. Иркутск	18.36.000009.2126	18.36.000009.2126	земельный участок	утилитарный	домовладения	Иркутская обл., в Ленинском районе г. Иркутск по ул. Державина, 52 а	349	374,5	-	Земли населенных пунктов	под эксплуатацию существующего индивидуального жилого дома со служебно-хозяйственными строениями				0	0	0	0	0	0	374,5	973,206	
г. Иркутск		18.36.000009.2126	дом	-	домовладения	Иркутская обл., в Ленинском районе г. Иркутск по ул. Державина, 52 а	125	125	-	Земли населенных пунктов	-	жилой дом			0	0	0	0	0	0	125		
г. Иркутск		18.36.000009.2126	дом	-	домовладения	Иркутская обл., в Ленинском районе г. Иркутск по ул. Державина, 52 а	43	78,75	-	Земли населенных пунктов	-	жилой дом			0	0	0	0	0	0	78,75		
г. Иркутск		18.36.000009.2126	сооружение	-	домовладения	Иркутская обл., в Ленинском районе г. Иркутск по ул. Державина, 52 а	48	48	-	Земли населенных пунктов	-	сооружение			0	0	0	0	0	0	48		
г. Иркутск	18.36.000009.417	18.36.000009.417	земельный участок	утилитарный	домовладения	Иркутская область, г. Иркутск, пер. Дальний, 41	476	476	частная	Земли населенных пунктов	для индивидуального жилищного строительства				0	0	0	0	0	0	476	618,0765	
г. Иркутск		18.36.000009.417	дом	-	домовладения	Иркутская область, г. Иркутск, пер. Дальний, 41	85,5	85,5	-	Земли населенных пунктов	-	жилой дом			0	0	0	0	0	0	85,5		
г. Иркутск		18.36.000009.417	сооружение	-	домовладения	Иркутская область, г. Иркутск, пер. Дальний, 41	30,25	30,25	-	Земли населенных пунктов	-	сооружение			0	0	0	0	0	0	30,25		
г. Иркутск		18.36.000009.417	дом	-	домовладения	Иркутская обл., в Ленинском районе г. Иркутск по ул. Державина, 50	135	135	-	Земли населенных пунктов	-	жилой дом			0	0	0	0	0	0	135		
г. Иркутск		18.36.000009.417	сооружение	-	домовладения	Иркутская обл., в Ленинском районе г. Иркутск по ул. Державина, 50	138	138	-	Земли населенных пунктов	-	сооружение			0	0	0	0	0	0	138		
г. Иркутск	18.36.000009.721	18.36.000009.721	земельный участок	утилитарный	домовладения	Иркутская область, г. Иркутск, ул. Державина, 48	683	683	частная	Земли населенных пунктов	земли под размещение индивидуальной жилой застройки				0	0	0	0	0	0	683	885,524	
г. Иркутск		18.36.000009.721	дом	-	домовладения	Иркутская область, г. Иркутск, ул. Державина, 48	75	75	-	Земли населенных пунктов	-	жилой дом			0	0	0	0	0	0	75		
г. Иркутск	18.36.000009.416	18.36.000009.416	земельный участок	утилитарный	домовладения	Иркутская обл., г. Иркутск, пер. Дальний, 39	500	500	частная	Земли населенных пунктов	под строительство индивидуального жилого дома				0	0	0	0	0	0	500	648,68	
г. Иркутск		18.36.000009.416	дом	-	домовладения	Иркутская обл., г. Иркутск, пер. Дальний, 39	109,25	109,25	-	Земли населенных пунктов	-	жилой дом			0	0	0	0	0	0	109,25		
г. Иркутск	18.36.000009.415	18.36.000009.415	земельный участок	утилитарный	домовладения	Иркутская область, г. Иркутск, Ленинский район, пер. Дальний, 37	510	510	-	Земли населенных пунктов	для эксплуатации существующего индивидуального жилого дома со служебно-хозяйственными строениями				0	0	0	0	0	0	510	661,0773	
г. Иркутск		18.36.000009.415	дом	-	домовладения	Иркутская область, г. Иркутск, Ленинский район, пер. Дальний, 37	94,5	94,5	-	Земли населенных пунктов	-	жилой дом			0	0	0	0	0	0	94,5		
г. Иркутск		18.36.000009.415	сооружение	-	домовладения	Иркутская область, г. Иркутск, Ленинский район, пер. Дальний, 37	40	40	-	Земли населенных пунктов	-	сооружение			0	0	0	0	0	0	40		
г. Иркутск	18.36.000009.2485	18.36.000009.2485	земельный участок	утилитарный	домовладения	Иркутская обл., г. Иркутск, по ул. Державина, д. 46	771	771	частная	Земли населенных пунктов	под эксплуатацию существующего индивидуального жилого дома со служебно-хозяйственными строениями				0	0	0	0	0	0	771	998,0223	
г. Иркутск	18.36.000009.2877	18.36.000009.2877	дом	утилитарный	домовладения	Российская Федерация, Иркутская область, г. Иркутск, по ул. Державина, д. 46	103,8	103,8	частная	Земли населенных пунктов	-	жилой дом	2, деревянные яче		0	0	0	0	0	0	103,8		
г. Иркутск	18.36.000009.717	18.36.000009.717	земельный участок	утилитарный	домовладения	Иркутская область, г. Иркутск, ул. Державина, 44	693	693	частная	Земли населенных пунктов	земли под размещение индивидуальной жилой застройки				0	0	0	0	0	0	693	896,4094	
г. Иркутск		18.36.000009.717	дом	-	домовладения	Иркутская область, г. Иркутск, ул. Державина, 44	82,5	82,5	-	Земли населенных пунктов	-	жилой дом			0	0	0	0	0	0	82,5		
г. Иркутск		18.36.000009.717	сооружение	-	домовладения	Иркутская область, г. Иркутск, ул. Державина, 44	100,75	100,75	-	Земли населенных пунктов	-	сооружение			0	0	0	0	0	0	100,75		
г. Иркутск	18.36.000009.2519	18.36.000009.2519	земельный участок	утилитарный	домовладения	Иркутская область, г. Иркутск, ул. Державина, 42	683	683	-	Земли населенных пунктов	Под застройку жилого одноквартирного дома				0	0	0	0	0	0	683	882,6619	
г. Иркутск	18.36.000009.2519	18.36.000009.2519	дом	утилитарный	домовладения	Российская Федерация, Иркутская область, город Иркутск, переулок Дальний, дом 31, строение 2	120,1	120,1	частная	Земли населенных пунктов	-	жилой дом	2, деревянные яче		0	0	0	0	0	0	120,1		
г. Иркутск		18.36.000009.2519	сооружение	-	домовладения	55.33.31.29.40.38	459,25	459,25	-	Земли населенных пунктов	-	жилой дом			0	0	0	0	0	0	459,25		2шт
г. Иркутск		18.36.000009.711	сооружение	-	домовладения	Иркутская область, г. Иркутск, ул. Державина, 36	295	295	-	Земли населенных пунктов	-	сооружение			0	0	0	0	0	0	295		2шт
г. Иркутск	18.36.000009.711	18.36.000009.711	земельный участок	утилитарный	домовладения	Иркутская область, г. Иркутск, ул. Державина, 36	903	903	частная	Земли населенных пунктов	земли под размещение индивидуальной жилой застройки				0	0	0	0	0	0	903	1165,523	
г. Иркутск		18.36.000009.711	дом	-	домовладения	Иркутская область, г. Иркутск, ул. Державина, 36	54	54	-	Земли населенных пунктов	-	жилой дом			0	0	0	0	0	0	54		
г. Иркутск	18.36.000009.408	18.36.000009.408	земельный участок	утилитарный	домовладения	Иркутская обл., г. Иркутск, пер. Дальний, 27	556	556	-	Земли населенных пунктов	земли под размещение индивидуальной жилой застройки				0	0	0	0	0	0	556	717,0176	
г. Иркутск		18.36.000009.408	дом	-	домовладения	Иркутская обл., г. Иркутск, пер. Дальний, 27	67,5	67,5	-	Земли населенных пунктов	-	жилой дом			0	0	0	0	0	0	67,5		
г. Иркутск		18.36.000009.408	дом	-	домовладения	Иркутская обл., г. Иркутск, пер. Дальний, 25	93,5	93,5	-	Земли населенных пунктов	-	жилой дом			0	0	0	0	0	0	93,5		
г. Иркутск	18.36.000009.709	18.36.000009.709	земельный участок	утилитарный	домовладения	Иркутская область, г. Иркутск, Ленинский район, ул. Державина, 34	738	738	частная	Земли населенных пунктов	под эксплуатацию существующего индивидуального жилого дома со служебно-хозяйственными строениями				0	0	0	0	0	0	738	949,732	
г. Иркутск	18.36.000009.27584	18.36.000009.27584	дом	утилитарный	домовладения	Российская Федерация, Иркутская область, г. Иркутск, Ленинский район, ул. Державина, д. 34	85,6	85,6	частная	Земли населенных пунктов	-	жилой дом	1, из материалов оных блочев		0	0	0	0	0	0	85,6		
г. Иркутск		18.36.000009.709	дом	-	домовладения	Российская Федерация, Иркутская область, г. Иркутск, Ленинский район, ул. Державина, д. 34	59,5	59,5	-	Земли населенных пунктов	-	жилой дом			0	0	0	0	0	0	59,5		
г. Иркутск	18.36.000009.405	18.36.000009.405	земельный участок	утилитарный	домовладения	Иркутская область, г. Иркутск, пер. Дальний, 23	612	612	-	Земли населенных пунктов	индивидуальный жилой дом				0	0	0	0	0	0	612	787,999	
г. Иркутск		18.36.000009.405	дом	-	домовладения	Иркутская область, г. Иркутск, пер. Дальний, 23	131,5	131,5	-	Земли населенных пунктов	-	жилой дом			0	0	0	0	0	0	131,5		
г. Иркутск	18.36.000009.404	18.36.000009.404	земельный участок	утилитарный	домовладения	Иркутская область, г. Иркутск, Ленинский район, пер. Дальний, 21	531	531	-	Земли населенных пунктов	под эксплуатацию существующего индивидуального жилого дома со служебно-хозяйственными строениями				0	0	0	0	0	0	531	683,328	
г. Иркутск		18.36.000009.404	дом	-	домовладения	Иркутская область, г. Иркутск, Ленинский район, пер. Дальний, 21	76	76	-	Земли населенных пунктов	-	жилой дом			0	0	0	0	0	0	76		
г. Иркутск	18.36.000009.708	18.36.000009.708	земельный участок	утилитарный	домовладения	Иркутская область, г. Иркутск, ул. Державина, 22	519	519	частная	Земли населенных пунктов	индивидуальный жилой дом				0	0	0	0	0	0	519	1181,441	
г. Иркутск		18.36.000009.708	дом	-	домовладения	Иркутская область, г. Иркутск, ул. Державина, 22	109,25	109,25	-	Земли населенных пунктов	-	жилой дом			0	0	0	0	0	0	109,25		
г. Иркутск	18.36.000009.706	18.36.000009.706	земельный участок	утилитарный	домовладения	Иркутская область, г. Иркутск, Ленинский район, ул. Державина, 30	897	897	частная	Земли населенных пунктов	для эксплуатации существующего индивидуального жилого дома со служебно-хозяйственными строениями				0	0	0	0	0	0	897	1152,394	
г. Иркутск		18.36.000009.706	дом	-	домовладения	Иркутская область, г. Иркутск, Ленинский район, ул. Державина, 30	24,75	24,75	-	Земли населенных пунктов	-	жилой дом			0	0	0	0	0	0	24,75		
г. Иркутск		18.36.000009.706	дом	-	домовладения	Иркутская область, г. Иркутск, Ленинский район, ул. Державина, 30	144	144	-	Земли населенных пунктов	-	жилой дом			0	0	0	0	0	0	144		2шт
г. Иркутск		18.36.000009.706	сооружение	-	домовладения	Иркутская область, г. Иркутск, Ленинский район, ул. Державина, 30	94,5	94,5	-	Земли населенных пунктов	-	сооружение			0	0	0	0	0	0	94,5		
г. Иркутск	18.36.000009.25988	18.36.000009.25988	земельный участок	утилитарный	домовладения	Российская Федерация, Иркутская область, город Иркутск, ул.ча Державина, земельный участок 28	886	886	частная	Земли населенных пунктов	индивидуальные жилые дома				0	0	0	0	0	0	886	1136,853	
г. Иркутск		18.36.000009.25988	дом	-	домовладения	Российская Федерация, Иркутская область, город Иркутск, ул.ча Державина, земельный участок 28	148	148	-	Земли населенных пунктов	-	жилой дом			0	0	0	0	0	0	148		
г. Иркутск		18.36.000009.25988	дом	-	домовладения	Россий																	

Район	Кадастровый номер объекта	Кадастровый номер земельного участка, на котором расположен объект	Тип (вид) объекта недвижимости (земельный участок, здание, сооружение или, подпадающее под действие)	Статус объекта	Видеальности	Адрес	Площадь объекта, кв. м	Площадь застроенной территории, кв. м (на уровне)	Форма собственности	Категория земель	Разрешенный вид использования	Наименование ОКС	Характеристики ОКС (площадь, материал, количество)	Вид назначения по назначению	4000	4400	4800	5200	5600	6000	Кадастровая стоимость участка, руб	примечание		
г. Иркутск	18.36.000009.096	18.36.000009.096	земельный участок	утилитарный	домовладения	Иркутская обл., г. Иркутск, Ленинский район, ул. Державина, 18	1207	1207	-	Земли населенных пунктов	под эксплуатацию существующего индивидуального жилого дома со служебно-хозяйственными строениями				0	0	0	0	0	0	1207	1537,139		
г. Иркутск	18.36.000009.21741	18.36.000009.21741	дом	-	домовладения	Иркутская обл., г. Иркутск, ул. Державина, д. 18/1	98,2	98,2	частная	Земли населенных пунктов		жилой дом	2, деревянные		0	0	0	0	0	0	98,2			
г. Иркутск	18.36.000009.21742	18.36.000009.21742	дом	-	домовладения	Иркутская обл., г. Иркутск, ул. Державина, д. 18/1	82,5	82,5	-	Земли населенных пунктов		жилой дом			0	0	0	0	0	0	82,5			
г. Иркутск	18.36.000009.21743	18.36.000009.21743	сооружение	-	домовладения	Иркутская обл., г. Иркутск, ул. Державина, д. 18/1	41,25	41,25	-	Земли населенных пунктов		сооружение			0	0	0	0	0	0	41,25			
г. Иркутск	18.36.000009.21740	18.36.000009.21740	земельный участок	утилитарный	домовладения	Иркутская обл., в Ленинском районе г. Иркутск по ул. Державина, 16 а	604	604	частная	Земли населенных пунктов	под эксплуатацию существующего индивидуального жилого дома со служебно-хозяйственными строениями				0	0	0	0	0	0	604	768,247		
г. Иркутск	18.36.000009.21741	18.36.000009.21741	дом	-	домовладения	Иркутская обл., в Ленинском районе г. Иркутск по ул. Державина, 16 а	73,5	73,5	-	Земли населенных пунктов		жилой дом			0	0	0	0	0	0	73,5			
г. Иркутск	18.36.000009.21742	18.36.000009.21742	дом	-	домовладения	Иркутская обл., в Ленинском районе г. Иркутск по ул. Державина, 16 а	80	80	-	Земли населенных пунктов		жилой дом			0	0	0	0	0	0	80			
г. Иркутск	18.36.000009.21763	18.36.000009.21763	земельный участок	утилитарный	домовладения	Российская Федерация, Иркутская область, городской округ город Иркутск, город Иркутск, ул.ул. Державина, земельный участок 34а	1090	1090	частная	Земли населенных пунктов	Земли и поддомами индивидуальной жилой застройки				0	0	0	0	0	0	1090	1384,322		
г. Иркутск	18.36.000009.21890	18.36.000009.21890	дом	утилитарный	домовладения	Российская Федерация, Иркутская область, городской округ город Иркутск, город Иркутск, ул.ул. Державина, дом 14А	111,2	111,2	частная	Земли населенных пунктов		жилой дом	2, деревянные		0	0	0	0	0	0	111,2			
г. Иркутск	18.36.000009.21891	18.36.000009.21891	сооружение	-	домовладения	Российская Федерация, Иркутская область, городской округ город Иркутск, город Иркутск, ул.ул. Державина, дом 14А	58,5	58,5	частная	Земли населенных пунктов		сооружение			0	0	0	0	0	0	58,5			
г. Иркутск	18.36.000009.21764	18.36.000009.21764	земельный участок	утилитарный	домовладения	Российская Федерация, Иркутская область, г. Иркутск, ул. Державина	1271	1271	частная	Земли населенных пунктов	Земли и поддомами индивидуальной жилой застройки				0	0	0	0	0	0	1271	1632,441		
г. Иркутск	18.36.000009.21738	18.36.000009.21738	дом	утилитарный	домовладения	Иркутская обл., г. Иркутск, ул. Державина, д. 14	63,5	63,5	частная	Земли населенных пунктов		жилой дом	1, деревянные		0	0	0	0	0	0	63,5			
г. Иркутск	18.36.000009.21208	18.36.000009.21208	земельный участок	утилитарный	домовладения	Российская Федерация, Иркутская область, г. Иркутск	1999	1999	-	Земли населенных пунктов	Для индивидуального жилищного строительства				0	0	0	0	0	0	1999	2543,488		
г. Иркутск	18.36.000009.21796	18.36.000009.21796	земельный участок	утилитарный	домовладения	Российская Федерация, Иркутская область, городской округ город Иркутск, город Иркутск, перулов Далиний, земельный участок 12/2	834	834	частная	Земли населенных пунктов	Для строительства индивидуального жилого дома со служебно-хозяйственными строениями				0	0	0	0	0	0	375,3	804	1065,227	
г. Иркутск	18.36.000009.21740	18.36.000009.21740	дом	утилитарный	домовладения	Российская Федерация, Иркутская область, городской округ город Иркутск, город Иркутск, перулов Далиний, дом 12/2	144,2	144,2	частная	Земли населенных пунктов		жилой дом	2, деревянные		0	0	0	0	0	0	144,2	144,2		
г. Иркутск	18.36.000009.21796	18.36.000009.21796	дом	-	домовладения	Российская Федерация, Иркутская область, городской округ город Иркутск, город Иркутск, перулов Далиний, дом 12/2	50	50	-	Земли населенных пунктов		жилой дом			0	0	0	0	0	0	50			
г. Иркутск	18.36.000009.21795	18.36.000009.21795	земельный участок	утилитарный	домовладения	Российская Федерация, Иркутская область, г. Иркутск, Ленинский район, пер. Дальний	763	763	частная	Земли населенных пунктов	Для эксплуатации существующего индивидуального жилого дома со служебно-хозяйственными строениями				0	0	0	0	0	0	343,35	763	974,175	
г. Иркутск	18.36.000009.21795	18.36.000009.21795	дом	-	домовладения	Российская Федерация, Иркутская область, г. Иркутск, Ленинский район, пер. Дальний	22,5	22,5	-	Земли населенных пунктов		жилой дом			0	0	0	0	0	0	22,5			
г. Иркутск	18.36.000009.21795	18.36.000009.21795	дом	-	домовладения	Российская Федерация, Иркутская область, г. Иркутск, Ленинский район, пер. Дальний	2099	2099	частная	Земли населенных пунктов	Земли и поддомами индивидуальной жилой застройки				0	0	0	0	0	0	2099	2688,651		
г. Иркутск	18.36.000009.21795	18.36.000009.21795	дом	-	домовладения	Иркутская область, г. Иркутск, пер. Дальний, 12	133	133	-	Земли населенных пунктов		жилой дом			0	0	0	0	0	0	133			
г. Иркутск	18.36.000009.21533	18.36.000009.21533	земельный участок	утилитарный	домовладения	Российская Федерация, Иркутская область, город Иркутск, перулов Далиний, 12/3	874	874	частная	Земли населенных пунктов	Для строительства индивидуального жилого дома				0	0	0	0	0	0	349,6	874	1115,594	
г. Иркутск	18.36.000009.21828	18.36.000009.21828	земельный участок	утилитарный	домовладения	Российская Федерация, Иркутская область, город Иркутск, перулов Далиний, 12/3	155,1	155,1	частная	Земли населенных пунктов		жилой дом	2, деревянные		0	0	0	0	0	0	155,1	155,1		
г. Иркутск	18.36.000009.2032	18.36.000009.2032	земельный участок	утилитарный	домовладения	Иркутская обл., г. Иркутск, пер. Дальний, 12 а	1448	1448	частная	Земли населенных пунктов	Под эксплуатацию существующего индивидуального жилого дома со служебно-хозяйственными строениями				0	0	0	0	0	0	506,8	1448	1820,498	
г. Иркутск	18.36.000009.078	18.36.000009.078	дом	утилитарный	домовладения	Иркутская обл., г. Иркутск, пер. Дальний, д. 12 а	115,6	115,6	частная	Земли населенных пунктов		жилой дом	2, кирпичные		0	0	0	0	0	0	115,6	115,6		
г. Иркутск	18.36.000009.096	18.36.000009.096	земельный участок	утилитарный	домовладения	Иркутская обл., г. Иркутск, Ленинский район, пер. Дальний, 14 а	780	780	частная	Земли населенных пунктов	Индивидуального жилищного строительства				0	0	0	0	0	0	540	780	1001,294	
г. Иркутск	18.36.000009.096	18.36.000009.096	дом	-	домовладения	Иркутская обл., г. Иркутск, Ленинский район, пер. Дальний, 14 а	145	145	-	Земли населенных пунктов		жилой дом			0	0	0	0	0	0	145	145		
г. Иркутск	18.36.000009.397	18.36.000009.397	сооружение	-	домовладения	Иркутская обл., г. Иркутск, Ленинский район, пер. Дальний, 14 а	108,25	108,25	-	Земли населенных пунктов		сооружение			0	0	0	0	0	0	52	108,25	Дшт	
г. Иркутск	18.36.000009.397	18.36.000009.397	земельный участок	утилитарный	домовладения	Иркутская обл., г. Иркутск, пер. Дальний, 14	963	963	частная	Земли населенных пунктов	Земли и поддомами индивидуальной жилой застройки				0	0	0	0	0	0	462,24	963	1235,75	
г. Иркутск	18.36.000009.397	18.36.000009.397	дом	-	домовладения	Иркутская обл., г. Иркутск, пер. Дальний, 14	68	68	-	Земли населенных пунктов		жилой дом			0	0	0	0	0	0	68	68		
г. Иркутск	18.36.000009.28693	18.36.000009.28693	земельный участок	утилитарный	домовладения	Российская Федерация, Иркутская область, город Иркутск, перулов Далиний, 15	1945	1945	-	Земли населенных пунктов	Для индивидуального жилищного строительства				0	0	0	0	0	0	1945	2500,017		
г. Иркутск	18.36.000009.28692	18.36.000009.28692	дом	-	домовладения	Российская Федерация, Иркутская область, город Иркутск, перулов Далиний, 15	93,5	93,5	-	Земли населенных пунктов		жилой дом			0	0	0	0	0	0	93,5			
г. Иркутск	18.36.000009.25	18.36.000009.25	земельный участок	утилитарный	домовладения	Иркутская обл., г. Иркутск, р. Ленинский, пер. Дальний	614	614	-	Земли населенных пунктов	строительство индивидуального жилого дома со служебно-хозяйственными строениями				0	0	0	0	0	0	614	790,143		
г. Иркутск	18.36.000009.24594	18.36.000009.24594	дом	утилитарный	домовладения	Иркутская обл., г. Иркутск, пер. Дальний, 16/1	128	128	-	Земли населенных пунктов		жилой дом	2, деревянные		0	0	0	0	0	0	128			
г. Иркутск	18.36.000009.38	18.36.000009.38	дом	-	домовладения	Иркутская обл., г. Иркутск, пер. Дальний, 16/1	45,5	45,5	-	Земли населенных пунктов		жилой дом			0	0	0	0	0	0	45,5	45,5		
г. Иркутск	18.36.000009.38	18.36.000009.38	сооружение	-	домовладения	Иркутская обл., г. Иркутск, р. Ленинский, пер. Дальний	160,5	160,5	-	Земли населенных пунктов		сооружение			0	0	0	0	0	0	160,5	160,5		
г. Иркутск	18.36.000009.38	18.36.000009.38	земельный участок	утилитарный	домовладения	Иркутская обл., г. Иркутск, р. Ленинский, пер. Дальний	660	660	частная	Земли населенных пунктов	строительство индивидуального жилого дома со служебно-хозяйственными строениями				0	0	0	0	0	0	640,2	660	851,3934	
г. Иркутск	18.36.000009.38	18.36.000009.38	дом	-	домовладения	Иркутская обл., г. Иркутск, р. Ленинский, пер. Дальний	110,5	110,5	-	Земли населенных пунктов		жилой дом			0	0	0	0	0	0	110,5	110,5		
г. Иркутск	18.36.000009.24749	18.36.000009.24749	земельный участок	утилитарный	домовладения	Российская Федерация, Иркутская область, город Иркутск, перулов Далиний, земельный участок 18/1	503	503	частная	Земли населенных пунктов	Под строительство индивидуального жилого дома				0	0	0	0	0	0	503	503	649,2825	
г. Иркутск	18.36.000009.21708	18.36.000009.21708	дом	утилитарный	домовладения	Российская Федерация, Иркутская область, г. Иркутск, пер. Дальний, д. 18/1	20,5	20,5	частная	Земли населенных пунктов		жилой дом	1, деревянные		0	0	0	0	0	0	20,5	20,5		
г. Иркутск	18.36.000009.34748	18.36.000009.34748	земельный участок	утилитарный	домовладения	Иркутская обл., г. Иркутск	168	168	-	Земли населенных пунктов	Под строительство индивидуального жилого дома				0	0	0	0	0	0	126	168	216,878	
г. Иркутск	18.36.000009.3154	18.36.000009.3154	дом	утилитарный	домовладения	Иркутская обл., г. Иркутск, пер. Дальний, д. 18 а	176,8	176,8	частная	Земли населенных пунктов		жилой дом	3, кирпичные		0	0	0	0	0	0	176,8	176,8		
г. Иркутск	18.36.000009.28779	18.36.000009.28779	земельный участок	утилитарный	домовладения	Российская Федерация, Иркутская область, городской округ город Иркутск, город Иркутск, перулов Далиний	635	635	-	Земли населенных пунктов	Для индивидуального жилищного строительства				0	0	0	0	0	0	571,5	635	1007,01	
г. Иркутск	18.36.000009.28779	18.36.000009.28779	сооружение	-	домовладения	Российская Федерация, Иркутская область, городской округ город Иркутск, город Иркутск, перулов Далиний	35,75	35,75	-	Земли населенных пунктов		сооружение			0	0	0	0	0	0	35,75	35,75		
г. Иркутск	18.36.000009.27699	18.36.000009.27699	земельный участок	утилитарный	домовладения	Иркутская обл., г. Иркутск, пер. Дальний	819	819	частная	Земли населенных пунктов	для индивидуального жилищного строительства				0	0	0	0	0	0	778,05	819	1058,448	
г. Иркутск	18.36.000009.27801	18.36.000009.27801	дом	утилитарный	домовладения	Иркутская обл., г. Иркутск, пер. Дальний	129,2	129,2	частная	Земли населенных пунктов		жилой дом	2, деревянные		0	0	0	0	0	0	129,2	129,2		
г. Иркутск	18.36.000009.28757	18.36.000009.28757	земельный участок	утилитарный	домовладения	Российская Федерация, Иркутская область, городской округ город Иркутск, город Иркутск, перулов Далиний, земельный участок 18 а	1130	1130	частная	Земли населенных пунктов	для индивидуального жилищного строительства				0	0	0	0	0	0	1017	1130	1463,033	
г. Иркутск	18.36.000009.28757	18.36.000009.28757	сооружение	-	домовладения																			

Район	Кадастровый номер объекта	Кадастровый номер земельного участка, на котором расположен объект	Тип (вид) объекта недвижимости (земельный участок, здание, сооружение и/или, поданные сети)	Статус объекта	Вид деятельности	Адрес	Площадь объекта, кв. м	Площадь застроенной территории, кв. м (на уровне)	Форма собственности	Категория земель	Разрешенный вид использования	Наименование ОКС	Характеристики ОКС (этажность, материал, количество)	Вид назначения по назначению	4000	4400	4800	5200	5600	6000	Кадастровая стоимость участка, тыс. руб.	примечание	
г. Иркутск	38.36.00009.21342	38.36.00000.9.23649	дом	утильный	домовладения	Иркутская область, г. Иркутск, пер. Дальний, 20/1	105,1	105,1	частная	Земли населенных пунктов	для индивидуального жилищного строительства	жилой дом	1, деревянный		0	0	0	105,1	105,1	105,1			
г. Иркутск	38.36.00009.21343	38.36.00000.9.23649	сооружение	-	домовладения	Иркутская область, г. Иркутск, пер. Дальний, 20/1	38,5	38,5	Земли населенных пунктов	Земли населенных пунктов	сооружение				0	0	0	38,5	38,5	38,5			
г. Иркутск	38.36.00009.403	38.36.00000.9.403	земельный участок	утильный	домовладения	Иркутская обл., г. Иркутск, пер. Дальний, 20	91,3	91,3	Земли населенных пунктов	Земли населенных пунктов	для индивидуального жилищного строительства				0	0	0	715,792	894,74	913	1190,342		
г. Иркутск	38.36.00009.24436	38.36.00000.9.24436	земельный участок	утильный	домовладения	Иркутская обл., г. Иркутск, пер. Дальний, 20	30,5	30,5	Земли населенных пунктов	Земли населенных пунктов	для индивидуального жилищного строительства	жилой дом			0	0	0	0	30,5	30,5			
г. Иркутск	38.36.00009.24436	38.36.00000.9.24436	земельный участок	утильный	домовладения	Иркутская область, в Ленском районе г. Иркутск, пер. Дальний, 21	1035	1035	частная	Земли населенных пунктов	для эксплуатации индивидуального жилого дома со служебно-хозяйственными строениями				0	0	0	470,925	724,5	1035	1350,582		
г. Иркутск	38.36.00009.1432	38.36.00000.9.1432	дом	-	домовладения	Иркутская область, в Ленском районе г. Иркутск, пер. Дальний, 22	65	65	Земли населенных пунктов	Земли населенных пунктов	для индивидуального жилищного строительства	жилой дом			0	0	0	0	0	65			
г. Иркутск	38.36.00009.1432	38.36.00000.9.1432	земельный участок	утильный	домовладения	Иркутская область, г. Иркутск, Ленский район, пер. Дальний, 24	764	764	Земли населенных пунктов	Земли населенных пунктов	под строительство индивидуального жилого дома	жилой дом			0	0	0	189,09	420,2	764	997,6236		
г. Иркутск	38.36.00009.1432	38.36.00000.9.1432	земельный участок	утильный	домовладения	Иркутская область, г. Иркутск, Ленский район, пер. Дальний, 24	157,25	157,25	Земли населенных пунктов	Земли населенных пунктов	для индивидуального жилищного строительства	жилой дом			0	0	0	0	157,25	157,25			
г. Иркутск	38.36.00009.20876	38.36.00000.9.20876	сооружение	-	домовладения	Иркутская область, в Ленском районе г. Иркутск, пер. Дальний, 24	81	81	Земли населенных пунктов	Земли населенных пунктов	сооружение				0	0	0	81	81	81			
г. Иркутск	38.36.00009.20876	38.36.00000.9.20876	земельный участок	утильный	домовладения	Иркутская область, в Ленском районе г. Иркутск, пер. Дальний, 24	676	676	Земли населенных пунктов	Земли населенных пунктов	для эксплуатации индивидуального жилого дома со служебно-хозяйственными строениями				0	0	0	0	136,4	676	882,9101		
г. Иркутск	38.36.00009.2950	38.36.00000.9.20876	дом	утильный	домовладения	Иркутская область, г. Иркутск, пер. Дальний, д. 24	93,8	93,8	Земли населенных пунктов	Земли населенных пунктов	для индивидуального жилищного строительства	жилой дом	1, деревянный		0	0	0	0	93,8				
г. Иркутск	38.36.00009.407	38.36.00000.9.407	земельный участок	утильный	домовладения	Иркутская обл., г. Иркутск, пер. Дальний, 26	684	684	Земли населенных пунктов	Земли населенных пунктов	для индивидуального жилищного строительства	жилой дом	2, рубленый		0	0	0	0	0	684	906,7318		
г. Иркутск	38.36.00009.20851	38.36.00000.9.407	дом	утильный	домовладения	Иркутская область, г. Иркутск, пер. Дальний, 26	149,5	149,5	Земли населенных пунктов	Земли населенных пунктов	для индивидуального жилищного строительства	жилой дом			0	0	0	0	149,5				
г. Иркутск	38.36.00009.409	38.36.00000.9.409	сооружение	-	домовладения	Иркутская область, г. Иркутск, Ленский район, пер. Дальний, 26	55,25	55,25	Земли населенных пунктов	Земли населенных пунктов	сооружение				0	0	0	0	55,25				
г. Иркутск	38.36.00009.409	38.36.00000.9.409	земельный участок	утильный	домовладения	Иркутская область, г. Иркутск, пер. Дальний, 26	308	686,6	частная	Земли населенных пунктов	для индивидуального жилищного строительства				0	0	0	0	686,6	1055,967			
г. Иркутск	38.36.00009.409	38.36.00000.9.409	дом	-	домовладения	Иркутская область, г. Иркутск, пер. Дальний, 26	41,25	41,25	Земли населенных пунктов	Земли населенных пунктов	для индивидуального жилищного строительства	жилой дом			0	0	0	0	41,25				
г. Иркутск	38.36.00009.409	38.36.00000.9.409	сооружение	-	домовладения	Иркутская область, г. Иркутск, пер. Дальний, 26	117	117	Земли населенных пунктов	Земли населенных пунктов	сооружение				0	0	0	0	117				
г. Иркутск	38.36.00009.411	38.36.00000.9.411	земельный участок	утильный	домовладения	Иркутская обл., г. Иркутск, пер. Дальний, 30	1137	1108,8	частная	Земли населенных пунктов	для индивидуального жилищного строительства	жилой дом			0	0	0	0	1108,8	1610,138			
г. Иркутск	38.36.00009.411	38.36.00000.9.411	дом	-	домовладения	Иркутская обл., г. Иркутск, пер. Дальний, 30	143,75	143,75	Земли населенных пунктов	Земли населенных пунктов	для индивидуального жилищного строительства	жилой дом			0	0	0	0	143,75				
г. Иркутск	38.36.00009.2574	38.36.00000.9.411	сооружение	-	домовладения	Иркутская обл., г. Иркутск, пер. Дальний, 30	75	75	Земли населенных пунктов	Земли населенных пунктов	сооружение				0	0	0	0	75				
г. Иркутск	38.36.00009.2574	38.36.00000.9.411	земельный участок	утильный	домовладения	Иркутская область, г. Иркутск, пер. Дальний, № 35	2639	2639	частная	Земли населенных пунктов	для индивидуального жилищного строительства	жилой дом			0	0	0	665,028	1662,57	1847,3	2639	3467,804	
г. Иркутск	38.36.00009.2	38.36.00000.9.2	земельный участок	утильный	автотранспорт	Иркутская обл., г. Иркутск, Ленский р-н, ул. Новаторов	999	999	Земли населенных пунктов	Земли населенных пунктов	для эксплуатации автотранспортных средств				0	0	0	0	0	999	5124,73		
г. Иркутск	38.36.00009.2	38.36.00000.9.2	сооружение	-	инфраструктура	Иркутская обл., г. Иркутск, Ленский р-н, ул. Новаторов	213,25	213,25	Земли населенных пунктов	Земли населенных пунктов	сооружение				0	0	0	0	213,25			4шт	
г. Иркутск	38.36.00009.2	38.36.00000.9.2	дом	-	домовладения	Иркутская обл., г. Иркутск, Ленский р-н, ул. Новаторов	85,5	85,5	Земли населенных пунктов	Земли населенных пунктов	для индивидуального жилищного строительства	жилой дом			0	0	0	0	85,5				
г. Иркутск	38.36.00009.2	38.36.00000.9.2	сооружение	-	домовладения	Иркутская обл., г. Иркутск, Ленский р-н, ул. Новаторов	73,75	73,75	Земли населенных пунктов	Земли населенных пунктов	сооружение				0	0	0	0	73,75			4шт	
г. Иркутск	38.36.00009.19996	38.36.00000.9.19996	зас	-	зас		220	220	Земли населенных пунктов	Земли населенных пунктов	зас				0	0	0	0	220				
г. Иркутск	38.36.00009.19996	38.36.00000.9.19996	земельный участок	утильный	склад	Иркутская область, г. Иркутск, Ленский район, ул. Новаторов	614	614	Земли населенных пунктов	Земли населенных пунктов	Иркутская область, г. Иркутск, Ленский район, ул. Новаторов				0	0	0	0	0	614	1138,049		
г. Иркутск	38.36.00009.19996	38.36.00000.9.19996	земельный участок	утильный	инфраструктура	Иркутская область, г. Иркутск, Ленский район, ул. Новаторов	677	677	Земли населенных пунктов	Земли населенных пунктов	объекты придорожного сервиса				0	0	0	0	54,16	677	3383,605		
г. Иркутск	38.36.00009.19996	38.36.00000.9.19996	дом	-	домовладения	Иркутская область, г. Иркутск, Ленский район, ул. Новаторов	175,5	175,5	Земли населенных пунктов	Земли населенных пунктов	для индивидуального жилищного строительства	жилой дом			0	0	0	0	175,5				
г. Иркутск	38.36.00009.19996	38.36.00000.9.19996	сооружение	-	инфраструктура	Иркутская область, г. Иркутск, Ленский район, ул. Новаторов	208	208	Земли населенных пунктов	Земли населенных пунктов	сооружение				0	0	0	0	208				
г. Иркутск	38.36.00009.3	38.36.00000.9.3	земельный участок	утильный	гаражи	Иркутская обл., г. Иркутск, Ленский р-н, ул. Новаторов	2919,5	2919,5	Земли населенных пунктов	Земли населенных пунктов	для эксплуатации существующих индивидуальных гаражей				0	0	0	0	875,9	2919,5	10466,19		
г. Иркутск	38.36.00009.24388	38.36.00000.9.3	гараж	утильный	гаражи	Иркутская обл., г. Иркутск, ул. Новаторов, 51 гаражный кооператив №22 "Ангара"	297,7	297,7	Земли населенных пунктов	Земли населенных пунктов		гараж	1, из бетона		0	0	0	0	297,7	297,7			
г. Иркутск	38.36.00009.24388	38.36.00000.9.3	гараж	утильный	гаражи	Иркутская обл., г. Иркутск, ул. Новаторов, 51 гаражный кооператив №22 "Ангара"	781,2	781,2	Земли населенных пунктов	Земли населенных пунктов		гараж	1, из бетона		0	0	0	0	5724,75	781,2		4шт	
г. Иркутск	38.36.00009.24672	38.36.00000.9.24672	земельный участок	утильный	гаражи	Иркутская область, г. Иркутск, Ленский район, пос. Боево	2059	2059	Земли населенных пунктов	Земли населенных пунктов	для эксплуатации существующих гаражей				850,5316	1417,553	1575,059	1851,01	2058,9	2059	47091,11		
г. Иркутск	38.36.00009.25488	38.36.00000.9.24672	земельный участок	утильный	гаражи	Иркутск, Ленский район, пос. Боево, автогаражный кооператив №12	1179	1179	Земли населенных пунктов	Земли населенных пунктов		гараж	1, кирпичный		0	0	0	0	0	1179			
г. Иркутск	38.36.00009.28413	38.36.00000.9.28413	гараж	утильный	гаражи	Иркутская область, г. Иркутск, Ленский район, ул. Траповая, восточное кооператив №12	7945	7945	Земли населенных пунктов	Земли населенных пунктов	для эксплуатации существующих гаражей	гараж	1, из бетона		0	0	0	352	352	7945		4шт	
г. Иркутск	38.36.00009.28413	38.36.00000.9.28413	земельный участок	утильный	гаражи	Иркутская область, г. Иркутск, Ленский район, ул. Траповая, восточное кооператив №12	17270	17270	Земли населенных пунктов	Земли населенных пунктов	для строительства гаражей в арендуемого использования				0	0	0	0	17270	52653,47			
г. Иркутск	38.36.00009.24899	38.36.00000.9.28413	гараж	утильный	гаражи	Иркутская область, г. Иркутск, Боево, улица Траповая, 2/1	976,8	976,8	Земли населенных пунктов	Земли населенных пунктов		гараж	1, кирпичный		0	0	0	0	976,8				
г. Иркутск	38.36.00009.24899	38.36.00000.9.28413	гараж	утильный	гаражи	Иркутская область, г. Иркутск, Боево, улица Траповая, 2/2	955,8	955,8	Земли населенных пунктов	Земли населенных пунктов		гараж	1, кирпичный		0	0	0	0	955,8				
г. Иркутск	38.36.00009.24899	38.36.00000.9.28413	гараж	утильный	гаражи	Иркутская область, г. Иркутск, Боево, улица Траповая, 2/3	26	26	Земли населенных пунктов	Земли населенных пунктов		гараж	1, кирпичный		0	0	0	0	26				
г. Иркутск	38.36.00009.24916	38.36.00000.9.28413	гараж	утильный	гаражи	Иркутская область, г. Иркутск, Боево, улица Траповая, 2/4	820,8	820,8	Земли населенных пунктов	Земли населенных пунктов		гараж	1, кирпичный		0	0	0	0	820,8				
г. Иркутск	38.36.00009.24899	38.36.00000.9.28413	гараж	утильный	гаражи	Иркутская область, г. Иркутск, Боево, улица Траповая, 2/5	750,5	750,5	Земли населенных пунктов	Земли населенных пунктов		гараж	1, кирпичный		0	0	0	0	750,5				
г. Иркутск	38.36.00009.24902	38.36.00000.9.28413	гараж	утильный	гаражи	Иркутская область, г. Иркутск, Боево, улица Траповая, 2/6	714,9	714,9	Земли населенных пунктов	Земли населенных пунктов		гараж	1, кирпичный		0	0	0	0	714,9				
г. Иркутск	38.36.00009.24841	38.36.00000.9.28413	гараж	утильный	гаражи	Иркутская область, г. Иркутск, пос. Боево, ул. Траповая, 2/1, гараж №169	25	25	Земли населенных пунктов	Земли населенных пунктов		гараж	1, кирпичный		0	0	0	0	25				
г. Иркутск	38.36.00009.23221	38.36.00000.9.28413	гараж	утильный	гаражи	Иркутская область, г. Иркутск, территория Боево, ул. Траповая, 2/1 Гаражный кооператив №12	803,9	803,9	Земли населенных пунктов	Земли населенных пунктов		гараж	1, кирпичный		0	0	0	0	803,9				
г. Иркутск	38.36.00009.24528	38.36.00000.9.28413	гараж	утильный	гаражи	Иркутская область, г. Иркутск, пос. Боево, ул. Траповая, 2/1, гараж №219	30	30	Земли населенных пунктов	Земли населенных пунктов		гараж	1, кирпичный		0	0	0	0	30				
г. Иркутск	38.36.00009.24526	38.36.00000.9.28413	гараж	утильный	гаражи	Иркутская область, г. Иркутск, пос. Боево, ул. Траповая, 2/1, гараж №215	26	26	Земли населенных пунктов	Земли населенных пунктов		гараж	1, кирпичный		0	0	0	0	26				
г. Иркутск	38.36.00009.24903	38.36.00000.9.28413	гараж	утильный	гаражи	Иркутская область, г. Иркутск, Боево, улица Траповая, 2/1	654,2	654,2															

Район	Кадастровый номер объекта	Кадастровый номер земельного участка, на котором расположен объект	Тип (вид) объекта недвижимости (земельный участок, здание, сооружение или податомый объект)	Статус объекта	Видеальность	Адрес	Площадь объекта, кв. м	Площадь застроенной территории, кв. м (на уровне)	Форма собственности	Категория земель	Разрешенный вид использования	Наименование ОПС	Характеристики ОПС (площадь, материал, количество)	Вид назначения по назначению	4000	4400	4800	5200	5600	6000	Кадастровая стоимость участка, руб.	примечание	
Иркутск	18.36.00009.20006	18.36.00009.20006	земельный участок	уличный	гаражи	Иркутская область, город Иркутск, Ленинский район, Автогородский кооператив № 49 "Аванатор", Боксово, ул. Трактовая, 2/2, гаражный бокс 274	27	27	Земли населенных пунктов	для эксплуатации существующего гаражного бокса					0	0	0	0	0	27	92,1186		
Иркутск	18.36.00009.20010	18.36.00009.20010	земельный участок	уличный	гаражи	Иркутская область, город Иркутск, Ленинский район, Автогородский кооператив № 49 "Аванатор", Боксово, ул. Трактовая, 2/2, гаражный бокс 342	26	26	Земли населенных пунктов	для эксплуатации существующего гаражного бокса					0	0	0	0	0	26	85,8728		
Иркутск	18.36.00009.20008	18.36.00009.20008	земельный участок	уличный	гаражи	Иркутская область, город Иркутск, Ленинский район, Автогородский кооператив № 49 "Аванатор", Боксово, ул. Трактовая, 2/2, гаражный бокс 210	27	27	Земли населенных пунктов	для эксплуатации существующего гаражного бокса					0	0	0	0	0	27	91,22409		
Иркутск	18.36.00009.20021	18.36.00009.20021	земельный участок	уличный	гаражи	Иркутская область, город Иркутск, Ленинский район, Автогородский кооператив № 49 "Аванатор", Боксово, ул. Трактовая, 2/2, гаражный бокс № 242	26	26	Земли населенных пунктов	для эксплуатации существующего гаражного бокса					0	0	0	0	0	26	90,95216		
Иркутск	18.36.00009.20011	18.36.00009.20011	земельный участок	уличный	гаражи	Иркутская область, город Иркутск, Ленинский район, Боксово, ул. Трактовая, 2/2, Автогородский кооператив № 49 "Аванатор", гаражный бокс № 211	24	24	Земли населенных пунктов	для эксплуатации существующего гаражного бокса					0	0	0	0	0	24	84,61104		
Иркутск	18.36.00009.20007	18.36.00009.20007	земельный участок	уличный	гаражи	Иркутская область, г. Иркутск, Ленинский район, Автогородский кооператив № 49 "Аванатор", Боксово, ул. Трактовая 2/2, гаражный бокс № 285	26	26	Земли населенных пунктов	для эксплуатации существующего гаражного бокса					0	0	0	0	0	26	88,25674		
Иркутск	18.36.00009.20018	18.36.00009.20018	земельный участок	уличный	гаражи	Иркутская область, город Иркутск, Ленинский район, Автогородский кооператив № 49 "Аванатор", Боксово, ул. Трактовая, 2/2, гаражный бокс № 154 в	23	23	Земли населенных пунктов	для эксплуатации существующего гаражного бокса					0	0	0	0	0	23	83,48747		
Иркутск	18.36.00009.20011	18.36.00009.20011	земельный участок	уличный	гаражи	Иркутская область, город Иркутск, Ленинский район, Автогородский кооператив № 49 "Аванатор", Боксово, ул. Трактовая, 2/2, гаражный бокс № 63	26	26	Земли населенных пунктов	для эксплуатации существующего гаражного бокса					0	0	0	0	0	26	82,0885		
Иркутск	18.36.00009.20004	18.36.00009.20004	земельный участок	уличный	гаражи	Иркутская область, город Иркутск, Ленинский район, Автогородский кооператив № 49 "Аванатор", Боксово, ул. Трактовая, 2/2, гаражный бокс № 259	26	26	Земли населенных пунктов	для эксплуатации существующего гаражного бокса					0	0	0	0	0	26	90,10456		
Иркутск	18.36.00009.20002	18.36.00009.20002	земельный участок	уличный	гаражи	Иркутская область, город Иркутск, Ленинский район, Автогородский кооператив № 49 "Аванатор", Боксово, ул. Трактовая, 2/2, гаражный бокс № 216	27	27	Земли населенных пунктов	для эксплуатации существующего гаражного бокса					0	0	0	0	0	27	94,31877		
Иркутск	18.36.00009.20005	18.36.00009.20005	земельный участок	уличный	гаражи	Иркутская область, город Иркутск, Ленинский район, Автогородский кооператив № 49 "Аванатор", Боксово, ул. Трактовая, 2/2, гаражный бокс № 262	25	25	Земли населенных пунктов	для эксплуатации существующего гаражного бокса					0	0	0	0	0	25	86,51075		
Иркутск	18.36.00009.20019	18.36.00009.20019	земельный участок	уличный	гаражи	Иркутская область, город Иркутск, Ленинский район, Автогородский кооператив № 49 "Аванатор", Боксово, ул. Трактовая, 2/2, гаражный бокс № 154	25	25	Земли населенных пунктов	для эксплуатации существующего гаражного бокса					0	0	0	0	0	25	90,1875		
Иркутск	18.36.00009.8	18.36.00009.8	земельный участок	уличный	гаражи	Иркутская область, г. Иркутск, пос. Боксово, ул. Трактовая	24075	24075	Земли населенных пунктов	для эксплуатации автогаражной					0	0	0	0	0	24075	8335,44		
Иркутск	18.36.00009.28601	18.36.00009.28601	гараж	уличный	гаражи	Иркутская область, г. Иркутск, ул. Трактовая, гаражный кооператив "Аванатор" 49, гараж 267	22,8	22,8	частная	Земли населенных пунктов	гараж	1. кирпичные			0	0	0	0	0	22,8			
Иркутск	18.36.00009.28803	18.36.00009.28803	гараж	уличный	гаражи	Российская Федерация, Иркутская область, г. Иркутск, пос. Боксово, ул. Трактовая, гаражный кооператив № 49 "Аванатор", гараж № 232	22,4	22,4	частная	Земли населенных пунктов	гараж	1. кирпичные			0	0	0	0	0	22,4			
Иркутск	18.36.00009.9	18.36.00009.9	гараж	уличный	гаражи	Российская Федерация, Иркутская область, г. Иркутск, пос. Боксово, ул. Трактовая, гаражный кооператив № 49 "Аванатор", гараж № 232	3627	3627	Земли населенных пунктов	гаражи	гаражи	1. смешанные			0	0	0	0	0	3627			
Иркутск	18.36.00003.8415	18.36.00003.8415	земельный участок	уличный	гаражи	Иркутская область, г. Иркутск, Ленинский район, смешанно с восточной границей кооператива	7070	7070	Земли населенных пунктов	Под строительство двухэтажных гаражей					0	0	0	0	0	7070	22748,58		
Иркутск	18.36.00009.24608	18.36.00009.24608	гараж	уличный	гаражи	Иркутская область, г. Иркутск, Боксово, ул. Трактовая, 2/1	436,3	436,3	Земли населенных пунктов		гараж	1. прочие материалы			0	0	0	0	0	436,3			
Иркутск	18.36.00009.24529	18.36.00009.24529	гараж	уличный	гаражи	Иркутская область, г. Иркутск, пос. Боксово, ул. Трактовая, 2/1, гараж №331	34	34	Земли населенных пунктов		гараж	1. прочие материалы			0	0	0	0	0	34			
Иркутск	18.36.00009.24917	18.36.00009.24917	гараж	уличный	гаражи	Иркутская область, г. Иркутск, Боксово, ул. Трактовая, 2/1	406,2	406,2	Земли населенных пунктов		гараж	1. смешанные			0	0	0	0	0	406,2			
Иркутск	18.36.00009.24905	18.36.00009.24905	гараж	уличный	гаражи	Иркутская область, г. Иркутск, Боксово, ул. Трактовая, 2/1	324,1	324,1	Земли населенных пунктов		гараж	1. смешанные			0	0	0	0	0	324,1			
Иркутск	18.36.00009.24883	18.36.00009.24883	гараж	уличный	гаражи	Иркутская область, г. Иркутск, Боксово, ул. Трактовая, 2/1	255,9	255,9	Земли населенных пунктов		гараж	1. смешанные			0	0	0	0	0	255,9			
Иркутск	18.36.00009.24538	18.36.00009.24538	гараж	уличный	гаражи	Иркутская область, г. Иркутск, пос. Боксово, ул. Трактовая, 2/1, гараж №374	26	26	Земли населенных пунктов		гараж	1. прочие материалы			0	0	0	0	0	26			
Иркутск	18.36.00009.24908	18.36.00009.24908	гараж	уличный	гаражи	Иркутская область, г. Иркутск, Боксово, ул. Трактовая, 2/1	221,8	221,8	Земли населенных пунктов		гараж	1. смешанные			0	0	0	0	0	221,8			
Иркутск	18.36.00009.24906	18.36.00009.24906	гараж	уличный	гаражи	Иркутская область, г. Иркутск, Боксово, ул. Трактовая, 2/1	170,2	170,2	Земли населенных пунктов		гараж	1. смешанные			0	0	0	0	0	170,2			
Иркутск	18.36.00009.24911	18.36.00009.24911	гараж	уличный	гаражи	Иркутская область, г. Иркутск, Боксово, ул. Трактовая, 2/1	197,8	197,8	Земли населенных пунктов		гараж	1. смешанные			0	0	0	0	0	197,8			
Иркутск	18.36.00009.24911	18.36.00009.24911	гараж	уличный	гаражи	Иркутская область, г. Иркутск, Боксово, ул. Трактовая, 2/1	138	138	Земли населенных пунктов		гараж	1. смешанные			0	0	0	0	0	138			
Иркутск	18.36.00009.24907	18.36.00009.24907	гараж	уличный	гаражи	Иркутская область, г. Иркутск, Боксово, ул. Трактовая, 2/1	45	45	Земли населенных пунктов		гараж	1. смешанные			0	0	0	0	0	45			
Иркутск	18.36.00009.24910	18.36.00009.24910	гараж	уличный	гаражи	Иркутская область, г. Иркутск, Боксово, ул. Трактовая, 2/1	44,5	44,5	Земли населенных пунктов		гараж	1. смешанные			0	0	0	0	0	44,5			
Иркутск	18.36.00009.24914	18.36.00009.24914	гараж	уличный	гаражи	Иркутская область, г. Иркутск, Боксово, ул. Трактовая, 2/1	1002,3	1002,3	Земли населенных пунктов		гараж	1. смешанные			0	0	0	0	0	1002,3			
Иркутск	18.36.00009.191	18.36.00009.191	земельный участок	уличный	гаражи	г.Иркутск, проезд Морской 65	22750	22750	Земли населенных пунктов	Под эксплуатацию существующих гаражей и складов					0	0	0	0	0	22750	76437,04		
Иркутск	18.36.00009.24522	18.36.00009.24522	гараж	уличный	гаражи	обл. Иркутск, г. Иркутск, проезд Морской, 65, кооперативный гаражный стоянок для индивидуальных владельцев автотранспорта №67	2276,1	2276,1	Земли населенных пунктов		гараж	2. смешанные			0	0	0	0	0	2276,1			
Иркутск	18.36.00009.2870	18.36.00009.2870	гараж	уличный	гаражи	Российская Федерация, Иркутская область, городской округ город Иркутск, г. Иркутск, проезд Морской, 65, гараж № 316	27,1	27,1	Земли населенных пунктов		гараж	1. кирпичные			0	0	0	0	0	27,1			
Иркутск	18.36.00009.191	18.36.00009.191	гараж	уличный	гаражи	Российская Федерация, Иркутская область, городской округ город Иркутск, г. Иркутск, проезд Морской, 65, гараж № 316	8394	8394	Земли населенных пунктов		гараж	1. смешанные			0	0	0	0	0	8394			
Иркутск	18.36.00009.24482	18.36.00009.24482	земельный участок	уличный	домовладения	Иркутская область, г. Иркутск, Ленинский район, пр. Морской, 63 а	918	918	Земли населенных пунктов	для эксплуатации индивидуального жилого дома со служебно-хозяйственными строениями					0	0	0	0	0	918	1142,663		
Иркутск	18.36.00009.24962	18.36.00009.24962	дом	уличный	домовладения	Иркутская область, г. Иркутск, проезд Морской, д. 63 а	126	126	частная	Земли населенных пунктов	жилой дом	1. кирпичные			0	0	0	0	0	126			
Иркутск	18.36.00009.2666	18.36.00009.2666	земельный участок	уличный	домовладения	Иркутская область, г. Иркутск, Ленинский район, пр. Морской	706	706	частная	Земли населенных пунктов	для строительства индивидуального жилого дома со служебно-хозяйственными строениями					0	0	0	0	0	706	881,6669	
Иркутск	18.36.00009.24784	18.36.00009.24784	дом	уличный	домовладения	Иркутская область, г. Иркутск, проезд Морской, д. 65	163,9	163,9	частная	Земли населенных пунктов	жилой дом	2. деревянные			0	0	0	0	0	163,9			
Иркутск	18.36.00009.27471	18.36.00009.27471	земельный участок	уличный	домовладения	Российская Федерация, Иркутская область, городской округ город Иркутск, город Иркутск, проезд Морской, земельный участок 65/6	938	938	частная	Земли населенных пунктов	для индивидуального жилого строительства					0	0	0	0	0	938	1175,183	
Иркутск	18.36.00009.27660	18.36.00009.27660	дом	уличный	домовладения	Российская Федерация, Иркутская область, городской округ город Иркутск, город Иркутск, проезд Морской, дом 61/1	112	112	частная	Земли населенных пунктов	жилой дом	1. смешанные			0	0	0	0	0	112			
Иркутск	18.36.00009.27705	18.36.00009.27705	земельный участок	уличный	домовладения	Иркутская область, г. Иркутск, проезд Морской	1075	1075	частная	Земли населенных пунктов	для индивидуального жилого строительства					0	0	0	0	0	1075	1345,836	
Иркутск	18.36.00009.2665	18.36.00009.2665	земельный участок	уличный	домовладения	Иркутская область, г. Иркутск, Ленинский район, пр. Морской, 61	110	110	частная	Земли населенных пунктов	жилой дом	1. смешанные			0	0	0	0	0	110			
Иркутск	18.36.00009.2665	18.36.00009.2665	земельный участок	уличный	домовладения	Иркутская область, г. Иркутск, Ленинский район, пр. Морской, 61	686	686	частная	Земли населенных пунктов	для эксплуатации существующего индивидуального жилого дома со служебно-хозяйственными строениями					0	0	0	0	0	686	850,3244	
Иркутск	18.36.00009.21949	18.36.00009.21949	дом	уличный	домовладения	Иркутская область, г. Иркутск, проезд Морской, д. 61/2	30,6	30,6	частная	Земли населенных пунктов	жилой дом	1. деревянные			0	0	0	0	0	30,6			
Иркутск	18.36.00009.2664	18.36.00009.2664	земельный участок	уличный	домовладения	Иркутская область, г. Иркутск, Ленинский район, пр. Морской, 61	582	582	частная	Земли населенных пунктов	для эксплуатации существующего индивидуального жилого дома со служебно-хозяйственными строениями					0	0	0	0	0	582	730,0259	
Иркутск	18.36.00009.27761	18.36.00009.27761	дом	уличный	домовладения	Иркутская область, г. Иркутск, Ленинский район, пр. Морской, 61	63	63	Земли населенных пунктов	жилой дом	1. смешанные					0	0	0	0	0	63		
Иркутск	18.36.00009.27761	18.36.00009.27761	земельный участок	уличный	домовладения	Российская Федерация, Иркутская область, г. Иркутск, пр. Морской	1380	1380	частная	Земли населенных пунктов	для индивидуального жилого строительства					0	0	0	0	0	1380	1730,617	
Иркутск	18.36.00009.28721	18.36.00009.2872																					

Район	Кадастровый номер участка	Кадастровый номер земельного участка, на котором расположен объект	Тип (вид) объекта недвижимости (земельный участок, здание, сооружение или, поданные сети)	Статус объекта	Видеальность	Адрес	Площадь объекта, кв. м	Площадь застройки, кв. м (в том числе, в том числе, в том числе)	Форма собственности	Категория земель	Разрешенный вид использования	Наименование ОПС	Характеристики ОПС (этажность, материал, количество)	Вид негашеного по пожарной безопасности	4000	4400	4800	5200	5600	6000	Кадастровая стоимость участка, тыс. руб.	примечание
г. Иркутск	38-36-00009-25115	38-36-00000-9-25402	дом	утилитарный	домовладения	Российская Федерация, Иркутская область, город-поселение Иркутск, город, Иркутск, проезд Морской, дом 29Б	109,2	109,2	частная	Земли населенных пунктов	для индивидуального жилищного строительства	жилой дом	1, рубльчатый	0	0	0	0	0	0	109,2	1468,332	
г. Иркутск	38-36-00009-28747	38-36-00000-9-28747	земельный участок	утилитарный	домовладения	Российская Федерация, Иркутская область, город-поселение Иркутск, город, Иркутск, проезд Морской	1166	1166	частная	Земли населенных пунктов	для индивидуального жилищного строительства	жилой дом	1, рубльчатый	0	0	0	0	0	0	1166	1468,332	
г. Иркутск	38-36-00009-20915	38-36-00000-9-20915	земельный участок	утилитарный	домовладения	Российская Федерация, Иркутская область, город-поселение Иркутск, город, Иркутск, проезд Морской	144	144	частная	Земли населенных пунктов	для индивидуального жилищного строительства	жилой дом	1, рубльчатый	0	0	0	0	0	0	144	1132,355	
г. Иркутск	38-36-00009-20915	38-36-00000-9-20915	земельный участок	утилитарный	домовладения	Иркутская область, г. Иркутск, Ленинский район, пер. Дальний	897	897	частная	Земли населенных пунктов	для строительства индивидуального жилого дома	жилой дом	1, рубльчатый	0	0	0	0	0	0	897	1132,355	
г. Иркутск	38-36-00009-20914	38-36-00000-9-20914	земельный участок	утилитарный	домовладения	Иркутская область, г. Иркутск, Ленинский район, пер. Дальний	1088	1088	частная	Земли населенных пунктов	для строительства индивидуального жилого дома	жилой дом	1, рубльчатый	0	0	0	0	0	0	1088	1373,23	
г. Иркутск	38-36-00009-519	38-36-00000-9-519	земельный участок	утилитарный	домовладения	Иркутская область, г. Иркутск, Ленинский район, пр. Морской, 45	1579	1579	частная	Земли населенных пунктов	для эксплуатации индивидуального жилого дома со служебно-хозяйственными строениями	жилой дом	1, рубльчатый	0	0	0	0	0	0	1579	1994,072	
г. Иркутск	38-36-00009-319	38-36-00000-9-319	дом	утилитарный	домовладения	Иркутская область, г. Иркутск, Ленинский район, пр. Морской, 45	93,5	93,5	частная	Земли населенных пунктов	для индивидуального жилищного строительства	жилой дом	1, рубльчатый	0	0	0	0	0	0	93,5	1132,355	
г. Иркутск	38-36-00009-319	38-36-00000-9-319	сооружение	-	домовладения	Иркутская область, г. Иркутск, Ленинский район, пр. Морской, 45	189	189	-	Земли населенных пунктов	для индивидуального жилищного строительства	сооружение	1, рубльчатый	0	0	0	0	0	0	189	347	Зат
г. Иркутск	38-36-00009-319	38-36-00000-9-319	дом	утилитарный	домовладения	Иркутская область, г. Иркутск, Ленинский район, пр. Морской, 45	33,75	33,75	-	Земли населенных пунктов	для индивидуального жилищного строительства	жилой дом	1, рубльчатый	0	0	0	0	0	0	33,75	1132,355	
г. Иркутск	38-36-00009-28191	38-36-00000-9-28191	земельный участок	утилитарный	домовладения	Иркутская область, г. Иркутск, перуновский район, Дамский, № 2	800	800	частная	Земли населенных пунктов	для строительства индивидуального жилого дома	жилой дом	1, рубльчатый	0	0	0	0	0	0	800	1028,696	
г. Иркутск	38-36-00009-28191	38-36-00000-9-28191	дом	утилитарный	домовладения	Иркутская область, г. Иркутск, перуновский район, Дамский, № 2	29,23	29,23	-	Земли населенных пунктов	для индивидуального жилищного строительства	жилой дом	1, рубльчатый	0	0	0	0	0	0	29,23	1132,355	
г. Иркутск	38-36-00009-28191	38-36-00000-9-28191	сооружение	-	домовладения	Иркутская область, г. Иркутск, перуновский район, Дамский, № 2	55,25	55,25	-	Земли населенных пунктов	для индивидуального жилищного строительства	сооружение	1, рубльчатый	0	0	0	0	0	0	55,25	1132,355	
г. Иркутск	38-36-00009-390	38-36-00000-9-390	земельный участок	утилитарный	домовладения	Иркутская область, г. Иркутск, перуновский район, Дамский, № 2	42,23	42,23	-	Земли населенных пунктов	для индивидуального жилищного строительства	жилой дом	1, рубльчатый	0	0	0	0	0	0	42,23	1132,355	
г. Иркутск	38-36-00009-390	38-36-00000-9-390	земельный участок	утилитарный	домовладения	Иркутская область, г. Иркутск, перуновский район, Дамский, № 2	1206	1206	частная	Земли населенных пунктов	для индивидуального жилищного строительства	жилой дом	1, рубльчатый	0	0	0	0	0	0	1206	1524,763	
г. Иркутск	38-36-00009-27297	38-36-00000-9-27297	дом	утилитарный	домовладения	Иркутская область, г. Иркутск, перуновский район, Дамский, № 8	24,9	24,9	частная	Земли населенных пунктов	для индивидуального жилищного строительства	жилой дом	1, рубльчатый	0	0	0	0	0	0	24,9	1132,355	
г. Иркутск	38-36-00009-1433	38-36-00000-9-1433	земельный участок	утилитарный	домовладения	Иркутская обл., г. Иркутск, пер. Дальний, 8	1619	1619	частная	Земли населенных пунктов	для индивидуального жилищного строительства	жилой дом	1, рубльчатый	0	0	0	0	0	0	1619	2045,558	
г. Иркутск	38-36-00009-76163	38-36-00000-9-1433	дом	утилитарный	домовладения	Иркутская область, г. Иркутск, перуновский район, Дамский, № 8	53,1	53,1	частная	Земли населенных пунктов	для индивидуального жилищного строительства	жилой дом	1, рубльчатый	0	0	0	0	0	0	53,1	1132,355	
г. Иркутск	38-36-00009-2667	38-36-00000-9-2667	земельный участок	утилитарный	домовладения	Иркутская область, г. Иркутск, Ленинский район, пер. Дальний, 10	1866	1866	-	Земли населенных пунктов	для индивидуального жилищного строительства	жилой дом	1, рубльчатый	0	0	0	0	0	0	1866	2359,091	
г. Иркутск	38-36-00009-3179	38-36-00000-9-2667	дом	утилитарный	домовладения	Российская Федерация, Иркутская область, г. Иркутск, пер. Дальний, д. 10	166,9	166,9	частная	Земли населенных пунктов	для индивидуального жилищного строительства	жилой дом	2, рубльчатый	0	0	0	0	0	0	166,9	1132,355	
г. Иркутск	38-36-00009-20780	38-36-00000-9-2667	сооружение	-	домовладения	Российская Федерация, Иркутская область, г. Иркутск, пер. Дальний, д. 10	60	60	-	Земли населенных пунктов	для индивидуального жилищного строительства	сооружение	1, рубльчатый	0	0	0	0	0	0	60	1132,355	
г. Иркутск	38-36-00009-20780	38-36-00000-9-20780	земельный участок	утилитарный	домовладения	Иркутская область, г. Иркутск, перуновский район, Дамский, д. 10/1	997	997	частная	Земли населенных пунктов	для строительства индивидуального жилого дома	жилой дом	1, рубльчатый	0	0	0	0	0	0	997	1263,368	
г. Иркутск	38-36-00009-23443	38-36-00000-9-20780	дом	утилитарный	домовладения	Иркутская область, г. Иркутск, перуновский район, Дамский, д. 10/1	23	23	частная	Земли населенных пунктов	для индивидуального жилищного строительства	жилой дом	1, рубльчатый	0	0	0	0	0	0	23	1132,355	
г. Иркутск	38-36-00009-23443	38-36-00000-9-20780	сооружение	-	домовладения	Иркутская область, г. Иркутск, перуновский район, Дамский, д. 10/1	82,5	82,5	-	Земли населенных пунктов	для индивидуального жилищного строительства	сооружение	1, рубльчатый	0	0	0	0	0	0	82,5	1132,355	
г. Иркутск	38-36-00009-1021	38-36-00000-9-0201	земельный участок	утилитарный	владения	Иркутская обл., г. Иркутск, Ленинский район	1923	1923	-	Земли населенных пунктов	для эксплуатации водохранилища	земельный участок	1, рубльчатый	0	0	0	0	0	0	1923	3468,88	вододело
г. Иркутск	38-36-00000-454	38-36-00000-9-0454	земельный участок	утилитарный	инфраструктура	Иркутская область, г. Иркутск, Ленинский район, в районе протокки Боховской и реки Ангара	356,98	356,98	-	Земли населенных пунктов	для благоустройства территории и мест массового отдыха граждан	земельный участок	1, рубльчатый	0	0	0	0	0	0	356,98	242,506	
г. Иркутск	38-36-00000-453	38-36-00000-9-0453	земельный участок	утилитарный	инфраструктура	Иркутская область, г. Иркутск, Ленинский район, в районе протокки Боховской и реки Ангара	30191	30191	-	Земли населенных пунктов	для благоустройства территории и мест массового отдыха граждан	земельный участок	1, рубльчатый	0	0	0	0	0	0	30191	20,9288	
г. Иркутск	38-36-00009-27619	38-36-00000-9-27619	земельный участок	утилитарный	промышленность	Российская Федерация, Иркутская область, г. Иркутск	3717	3717	частная	Земли населенных пунктов	для эксплуатации производственной базы	земельный участок	1, рубльчатый	0	0	0	0	0	0	3717	6725,888	
г. Иркутск	38-36-00009-27618	38-36-00000-9-27618	земельный участок	утилитарный	промышленность	Российская Федерация, Иркутская область, г. Иркутск	9956	9956	частная	Земли населенных пунктов	для эксплуатации производственной базы	земельный участок	1, рубльчатый	0	0	0	0	0	0	9956	17981,53	
г. Иркутск	38-36-00009-26281	38-36-00000-9-26281	сооружение	-	промышленность	Российская Федерация, Иркутская область, г. Иркутск	1172	1172	-	Земли населенных пунктов	для эксплуатации производственной базы	сооружение	1, рубльчатый	0	0	0	0	0	0	1172	1172	Зат
г. Иркутск	38-36-00009-26281	38-36-00000-9-26281	земельный участок	утилитарный	промышленность	Российская Федерация, Иркутская область, г. Иркутск	858	858	-	Земли населенных пунктов	для эксплуатации производственной базы	земельный участок	1, рубльчатый	0	0	0	0	0	0	858	1549,411	
г. Иркутск	38-36-00009-25534	38-36-00000-9-25534	земельный участок	утилитарный	промышленность	Российская Федерация, Иркутская область, г. Иркутск	4265	4265	-	Земли населенных пунктов	для эксплуатации производственной базы	земельный участок	1, рубльчатый	0	0	0	0	0	0	4265	6796,662	
г. Иркутск	38-36-00009-2567	38-36-00000-9-2567	земельный участок	утилитарный	инфраструктура	Иркутская область, Ленинский район: Иркутск в районе протокки Боховской и реки Ангара	378420	378420	-	Земли населенных пунктов	для благоустройства территории и мест массового отдыха граждан	земельный участок	1, рубльчатый	0	0	0	0	0	0	378420	98154,294	
г. Иркутск	38-36-00009-24568	38-36-00000-9-24568	земельный участок	утилитарный	склад	Иркутская область, г. Иркутск, Ленинский район, ул. Тополевая	4881	4881	частная	Земли населенных пунктов	для строительства складских объектов	земельный участок	2, из бетона	0	0	2938,6	3904,8	4881	4881	9038,294		
г. Иркутск	38-36-00009-27822	38-36-00000-9-24568	здание	утилитарный	производство	Российская Федерация, Иркутская область, г. Иркутск, Ленинский район, ул. Плоская	768,2	768,2	частная	Земли населенных пунктов	для эксплуатации складских объектов	сооружение	2, из бетона	0	0	768,2	768,2	768,2	768,2	768,2		
г. Иркутск	38-36-00009-27774	38-36-00000-9-24568	земельный участок	утилитарный	административное	Российская Федерация, Иркутская область, город-поселение Иркутск, территория Боево, ул. пр. Троицкая, строение 1/1	104,8	104,8	частная	Земли населенных пунктов	для строительства объектов коммунального и складского назначения	здание	1, прочие материалы	0	0	104,8	104,8	104,8	104,8	104,8		
г. Иркутск	38-36-00009-21544	38-36-00000-9-21544	земельный участок	утилитарный	склад	Иркутская область, г. Иркутск, Ленинский район, пос. Боево	14732	14732	-	Земли населенных пунктов	для строительства объектов коммунального и складского назначения	земельный участок	1, прочие материалы	0	0	14732	14732	14732	14732	20979,55		
г. Иркутск	38-36-00009-26129	38-36-00000-9-21544	земельный участок	утилитарный	склад	Российская Федерация, Иркутская область, г. Иркутск, пос. Боево	98,3	98,3	частная	Земли населенных пунктов	для строительства объектов коммунального и складского назначения	земельный участок	1, прочие материалы	0	0	98,3	98,3	98,3	98,3	98,3		
г. Иркутск	38-36-00009-2374	38-36-00000-9-2374	земельный участок	утилитарный	склад	Иркутская область, г. Иркутск, Ленинский район, Боево, ул. Троицкая, 1-6	15251	15251	-	Земли населенных пунктов	для эксплуатации складов	земельный участок	1, прочие материалы	0	0	1677,61	8388,05	15251	15251	21702,94		
г. Иркутск	38-36-00009-2374	38-36-00000-9-2374	здание	утилитарный	административное	Иркутская область, г. Иркутск, Ленинский район, Боево, ул. Троицкая, 1-6	285	285	-	Земли населенных пунктов	для эксплуатации складов	здание	1, прочие материалы	0	0	0	0	285	285	285		
г. Иркутск	38-36-00009-2374	38-36-00000-9-2374	здание	утилитарный	инфраструктура	Иркутская область, г. Иркутск, Ленинский район, Боево, ул. Троицкая, 1-6	3682,5	3682,5	-	Земли населенных пунктов	для эксплуатации складов	сооружение	1, прочие материалы	0	0	528	2846,5	3682,5	3682,5	3682,5		
г. Иркутск	38-36-00009-1373	38-36-00000-9-1373	земельный участок	утилитарный	домовладения	Иркутская область, г. Иркутск, Ленинский район, Боево, ул. Троицкая, 1-6	2236	2236	частная	Земли населенных пунктов	для эксплуатации индивидуального жилого дома со служебно-хозяйственными строениями	жилой дом	1, рубльчатый	0	0	2079,48	2236	2236	2236	3296,58		
г. Иркутск	38-36-00009-21478	38-36-00000-9-1373	дом	утилитарный	домовладения	Иркутская обл., г. Иркутск, пер. Боево, ул. Троицкая, д. 1-а	720,3	720,3	частная	Земли населенных пунктов	для индивидуального жилищного строительства	жилой дом	1, рубльчатый	0	0	0	0	0	720,3	720,3		
г. Иркутск	38-36-00009-21573	38-36-00000-9-1373	земельный участок	утилитарный	домовладения	Иркутская область, г. Иркутск, пер. Боево, ул. Троицкая, д. 1-а	749	749	частная	Земли населенных пунктов	для индивидуального жилищного строительства	жилой дом	1, рубльчатый	0	0	0	0	0	0	749	749	
г. Иркутск	38-36-00009-2354	38-36-00000-9-2354	земельный участок	утилитарный	промышленность	Иркутская обл., в Ленинском районе г. Иркутск по ул. Троицкая, 1-а	8222	8222	частная	Земли населенных пунктов	для эксплуатации материально-технической базы	земельный участок	1, прочие материалы	0	0	887,976	5919,84	7399,8	8222	15182,5		
г. Иркутск	38-36-00009-2354	38-36-00000-9-2354	здание	утилитарный	административное	Иркутская обл., в Ленинском районе г. Иркутск по ул. Троицкая, 1-а	585,5	585,5	-	Земли населенных пунктов	для эксплуатации материально-технической базы	здание	1, прочие материалы	0	0	0	0	585,5	585,5			





Район	Кадастровый номер объекта	Кадастровый номер земельного участка, на котором расположен объект	Тип (вид) объекта недвижимости (земельный участок, здание, сооружение или, подпадающее под действие)	Статус объекта	Видеальность	Адрес	Площадь объекта, кв. м	Площадь застроенной территории, кв. м (на уровне)	Форма собственности	Категория земель	Разрешенный вид использования	Наименование ОПС	Характеристика ОПС (площадь, материал, количество)	Вид назначения по назначению	4000	4400	4800	5200	5600	6000	кадастровый номер участка, руб.	примечание	
г. Иркутск	38.36.000009.27552	38.36.000009.27552	земельный участок	утилитарный	домовладения	Российская Федерация, Иркутская область, г. Иркутск, ул. Трактовая	751	751	частная	Земли населенных пунктов	для индивидуального жилищного строительства				0	0	0	515,186	735,38	751	582,8234		
г. Иркутск	38.36.000009.27550	38.36.000009.27552	дом	утилитарный	домовладения	Российская Федерация, Иркутская область, г. Иркутск, ул. Трактовая	40	40	частная	Земли населенных пунктов		жилой дом	1, дерево		0	0	0	0	40	40			
г. Иркутск	38.36.000009.21633	38.36.000009.21633	земельный участок	утилитарный	домовладения	Иркутская область, г. Иркутск	537	537	частная	Земли населенных пунктов	под исполняющее существующего индивидуального жилого дома со служебно-хозяйственными строениями				0	0	0	349,05	537	537	700,8709		
г. Иркутск	38.36.000009.21632	38.36.000009.21632	сооружение	-	домовладения	Иркутская область, г. Иркутск	76,5	76,5	-	Земли населенных пунктов		сооружение			0	0	0	0	0	0	76,5		
г. Иркутск	38.36.000009.21633	38.36.000009.21633	земельный участок	утилитарный	домовладения	Иркутская область, г. Иркутск	656	656	-	Земли населенных пунктов	под исполняющее существующего индивидуального жилого дома со служебно-хозяйственными строениями				0	0	0	360,8	656	656	855,096		
г. Иркутск	38.36.000009.21633	38.36.000009.21633	дом	-	домовладения	Иркутская область, г. Иркутск	135	135	-	Земли населенных пунктов		жилой дом			0	0	0	0	135	135			
г. Иркутск	38.36.000009.25493	38.36.000009.25493	земельный участок	утилитарный	домовладения	Российская Федерация, Иркутская область, город Иркутск, территория Боево, улица Трактовая, участок № 11/1	561	561	частная	Земли населенных пунктов	под исполняющее существующего индивидуального жилого дома со служебно-хозяйственными строениями				0	0	0	476,85	561	729,7769			
г. Иркутск	38.36.000009.26120	38.36.000009.25493	дом	утилитарный	домовладения	Российская Федерация, Иркутская область, город Иркутск, территория Боево, улица Трактовая, дом 11/1	62,8	62,8	частная	Земли населенных пунктов		жилой дом	1, дерево		0	0	0	0	62,8	62,8			
г. Иркутск	38.36.000009.25494	38.36.000009.25494	земельный участок	утилитарный	домовладения	Иркутская обл., г. Иркутск	561	561	частная	Земли населенных пунктов	под исполняющее существующего индивидуального жилого дома со служебно-хозяйственными строениями				0	0	0	0	0	0	561	727,9929	
г. Иркутск	38.36.000009.26120	38.36.000009.25494	дом	-	домовладения	Иркутская обл., г. Иркутск	39	39	-	Земли населенных пунктов		жилой дом			0	0	0	0	0	0	39		
г. Иркутск	38.36.000009.26120	38.36.000009.25494	сооружение	-	домовладения	Иркутская обл., г. Иркутск	48	48	-	Земли населенных пунктов		сооружение			0	0	0	0	0	0	48		
г. Иркутск	38.36.000009.1369	38.36.000009.1369	земельный участок	утилитарный	домовладения	Иркутская обл., г. Иркутск, Ленинский район, п. Боево, ул. Трактовая, 15	434	434	-	Земли населенных пунктов	под исполняющее существующего индивидуального жилого дома со служебно-хозяйственными строениями				0	0	0	0	0	0	434	562,855	
г. Иркутск	38.36.000009.1369	38.36.000009.1369	дом	-	домовладения	Иркутская обл., г. Иркутск, Ленинский район, п. Боево, ул. Трактовая, 15	80,5	80,5	-	Земли населенных пунктов		жилой дом			0	0	0	0	0	0	80,5		
г. Иркутск	38.36.000009.1371	38.36.000009.1371	земельный участок	утилитарный	домовладения	Иркутская область, г. Иркутск, п. Боево, ул. Трактовая, 17	597	597	частная	Земли населенных пунктов	земли поддонами индивидуального жилого строения				0	0	0	0	0	0	597	772,762	
г. Иркутск	38.36.000009.2658	38.36.000009.2658	дом	-	домовладения	Иркутская область, г. Иркутск, п. Боево, ул. Трактовая, 17	72	72	-	Земли населенных пунктов		жилой дом			0	0	0	0	0	0	72		
г. Иркутск	38.36.000009.2658	38.36.000009.2658	земельный участок	утилитарный	домовладения	Иркутская область, г. Иркутск, Ленинский район, пер. 3-й Заводской, 1	1069	1069	-	Земли населенных пунктов	под исполняющее существующего индивидуального жилого дома со служебно-хозяйственными строениями				0	0	0	0	0	0	1069	1320,129	
г. Иркутск	38.36.000009.2658	38.36.000009.2658	дом	-	домовладения	Иркутская область, г. Иркутск, Ленинский район, пер. 3-й Заводской, 1	72,25	72,25	-	Земли населенных пунктов		жилой дом			0	0	0	0	0	0	72,25		
г. Иркутск	38.36.000009.21293	38.36.000009.21293	сооружение	-	домовладения	Иркутская область, г. Иркутск, Ленинский район, пер. 3-й Заводской, 1	51	51	-	Земли населенных пунктов		сооружение			0	0	0	0	0	0	51		
г. Иркутск	38.36.000009.21293	38.36.000009.21293	земельный участок	утилитарный	домовладения	Иркутская область, в Ленинском районе г. Иркутск, пер. 2-й Заводской, 2-а	857	857	-	Земли населенных пунктов	для эксплуатации существующего индивидуального жилого дома со служебно-хозяйственными строениями				0	0	0	167,972	839,86	857	1138,882		
г. Иркутск	38.36.000009.27369	38.36.000009.27369	дом	утилитарный	домовладения	Иркутская область, в Ленинском районе г. Иркутск, пер. 2-й Заводской, 2-а	124	124	частная	Земли населенных пунктов		жилой дом	2, дерево		0	0	0	124	124	124			
г. Иркутск	38.36.000009.150	38.36.000009.150	земельный участок	утилитарный	домовладения	Иркутская обл., г. Иркутск, Ленинский район, пер. 2-й Заводской, 4	1470	1470	-	Земли населенных пунктов	под существующий жилой дом				0	0	0	0	0	0	1470	1920,393	
г. Иркутск	38.36.000009.150	38.36.000009.150	дом	-	домовладения	Иркутская обл., г. Иркутск, Ленинский район, пер. 2-й Заводской, 4	132	132	-	Земли населенных пунктов		жилой дом			0	0	0	0	0	0	132		
г. Иркутск	38.36.000009.150	38.36.000009.150	сооружение	-	домовладения	Иркутская обл., г. Иркутск, Ленинский район, пер. 2-й Заводской, 4	138	138	-	Земли населенных пунктов		сооружение			0	0	0	0	0	0	138		Зем
г. Иркутск	38.36.000009.156	38.36.000009.156	дом	-	домовладения	г. Иркутск пер. 3-й Заводской 3	42,5	42,5	-	Земли населенных пунктов		жилой дом			0	0	0	0	0	0	42,5		
г. Иркутск	38.36.000009.155	38.36.000009.155	земельный участок	утилитарный	домовладения	г. Иркутск пер. 3-й Заводской 5	349	349	-	Земли населенных пунктов	под огорода				0	0	0	0	0	0	349	98,0620	
г. Иркутск	38.36.000009.155	38.36.000009.155	дом	-	домовладения	Иркутская обл., г. Иркутск, в Ленинском районе по пер. 3-му Заводскому, 5	600	600	-	Земли населенных пунктов	строительство индивидуального жилого дома со служебно-хозяйственными строениями				0	0	0	0	0	0	600	776,28	
г. Иркутск	38.36.000009.21453	38.36.000009.21453	дом	утилитарный	домовладения	Иркутская область, г. Иркутск, пер. 3-й Заводской, д. 5	52,2	52,2	-	Земли населенных пунктов		жилой дом	1, дубляжи		0	0	0	0	0	0	52,2		
г. Иркутск	38.36.000009.224	38.36.000009.224	земельный участок	утилитарный	домовладения	Иркутская область, г. Иркутск, Ленинский район, пер. 3-й Заводской, 7	745	745	частная	Земли населенных пунктов	индивидуальный жилой дом со служебно-хозяйственными строениями				0	0	0	0	0	0	745	963,534	
г. Иркутск	38.36.000009.313	38.36.000009.313	дом	-	домовладения	Иркутская область, г. Иркутск, Ленинский район, пер. 3-й Заводской, 7-а	82,5	82,5	-	Земли населенных пунктов		жилой дом			0	0	0	0	0	0	82,5		
г. Иркутск	38.36.000009.1431	38.36.000009.1431	земельный участок	утилитарный	домовладения	Иркутская область, г. Иркутск, пер. 3-й Заводской, 7-а	487	487	-	Земли населенных пунктов	под огорода				0	0	0	0	0	0	487	136,8912	
г. Иркутск	38.36.000009.27681	38.36.000009.27681	дом	утилитарный	домовладения	Иркутск пер. 2-й Заводской, д. 6	1124	1124	частная	Земли населенных пунктов	под исполняющее существующего индивидуального жилого дома со служебно-хозяйственными строениями				0	0	0	0	0	0	1124	1463,156	
г. Иркутск	38.36.000009.348	38.36.000009.348	земельный участок	утилитарный	домовладения	Российская Федерация, Иркутская область, г. Иркутск, пер. 2-й Заводской, д. 6	136	136	частная	Земли населенных пунктов		жилой дом	2, дерево		0	0	0	0	0	0	136		
г. Иркутск	38.36.000009.2854	38.36.000009.2854	дом	-	домовладения	Иркутская обл., г. Иркутск, пер. 3-й Заводской, 8	1206	1206	частная	Земли населенных пунктов	для индивидуального жилищного строительства				0	0	0	0	0	0	1206	1564,411	
г. Иркутск	38.36.000009.2854	38.36.000009.2854	земельный участок	утилитарный	домовладения	Иркутская обл., г. Иркутск, пер. 3-й Заводской, 8	102	102	-	Земли населенных пунктов		жилой дом			0	0	0	0	0	0	102		
г. Иркутск	38.36.000009.26399	38.36.000009.26399	дом	утилитарный	домовладения	Российская Федерация, Иркутская область, городской округ город Иркутск, город Иркутск, переулок 3-й Заводской, земельный участок 7а	484	484	частная	Земли населенных пунктов	для индивидуального жилищного строительства				0	0	0	0	0	0	484	625,264	
г. Иркутск	38.36.000009.2854	38.36.000009.2854	земельный участок	утилитарный	домовладения	Иркутская область, г. Иркутск, пер. 3-й Заводской, д. 9	123,8	123,8	частная	Земли населенных пунктов		жилой дом	2, бетон		0	0	0	0	0	0	123,8		
г. Иркутск	38.36.000009.2854	38.36.000009.2854	дом	утилитарный	домовладения	Иркутская область, г. Иркутск, пер. 3-й Заводской, д. 9	710	710	частная	Земли населенных пунктов	для индивидуального жилищного строительства				0	0	0	0	0	0	710	917,2845	
г. Иркутск	38.36.000009.2820	38.36.000009.2820	дом	утилитарный	домовладения	Российская Федерация, Иркутская область, г. Иркутск, пер. 3-й Заводской, д. 9	60,5	60,5	-	Земли населенных пунктов		жилой дом	1, прочие материалы		0	0	0	0	0	0	60,5		
г. Иркутск	38.36.000009.28724	38.36.000009.28724	земельный участок	утилитарный	домовладения	Российская Федерация, Иркутская область, город Иркутск, пер. 3-й Заводской, 11	851	851	частная	Земли населенных пунктов	для индивидуального жилищного строительства				0	0	0	0	0	0	851	1098,241	
г. Иркутск	38.36.000009.28724	38.36.000009.28724	дом	-	домовладения	Российская Федерация, Иркутская область, город Иркутск, пер. 3-й Заводской, 11	110,5	110,5	-	Земли населенных пунктов		жилой дом			0	0	0	0	0	0	110,5		
г. Иркутск	38.36.000009.27447	38.36.000009.27447	сооружение	-	домовладения	Российская Федерация, Иркутская область, город Иркутск, пер. 3-й Заводской, 11	72	72	-	Земли населенных пунктов		сооружение			0	0	0	0	0	0	72		
г. Иркутск	38.36.000009.27422	38.36.000009.27422	дом	-	домовладения	Российская Федерация, Иркутская область, город Иркутск, пер. 3-й Заводской, 11, 15	112	112	-	Земли населенных пунктов		жилой дом			0	0	0	0	0	0	112		Зем
г. Иркутск	38.36.000009.27421	38.36.000009.27421	земельный участок	утилитарный	домовладения	Российская Федерация, Иркутская область, городской округ город Иркутск, город Иркутск, переулок 1-й Заводской, 8а	688	688	частная	Земли населенных пунктов	для индивидуального жилищного строительства				0	0	0	0	0	0	688	894,789	
г. Иркутск	38.36.000009.27421	38.36.000009.27421	дом	утилитарный	домовладения	Российская Федерация, Иркутская область, городской округ город Иркутск, город Иркутск, пер. 2-й Заводской, земельный участок 10	653	653	частная	Земли населенных пунктов	для индивидуального жилищного строительства				0	0	0	0	0	0	653	848,103	
г. Иркутск	38.36.000009.27413	38.36.000009.27413	дом	утилитарный	домовладения	Российская Федерация, Иркутская область, городской округ город Иркутск, город Иркутск, переулок 2-й Заводской, дом 10/1	69,6	69,6	частная	Земли населенных пунктов		жилой дом	1, шпалобетонный		0	0	0	0	0	0	69,6		
г. Иркутск	38.36.000009.21248	38.36.000009.21248	дом	утилитарный	домовладения	Иркутская обл., г. Иркутск, пер. 3-й Заводской, д. 15-а	2054	2054	частная	Земли населенных пунктов	индивидуальный жилой дом				0	43,6475	872,85	1745,9	2054	2054	2634,419		
г. Иркутск	38.36.000009.21248	38.36.000009.21248	дом	утилитарный	домовладения	Иркутская обл., г. Иркутск, пер. 3-й Заводской, д. 15-а	119,6	119,6	-	Земли населенных пунктов		жилой дом	2, кирпично-каменные		0	0	0	119,6	119,6	119,6			
г. Иркутск	38.36.000009.21248	38.																					





Район	Кадастровый номер объекта	Кадастровый номер земельного участка, на котором расположен объект	Тип (вид) объекта недвижимого имущества, в котором расположен объект	Статус объекта	Вид целевой деятельности	Адрес	Площадь объекта, кв. м	Площадь застроенной территории, кв. м (на уровне)	Форма собственности	Категория земель	Разрешенный вид использования	Наименование ОПС	Характеристики ОПС (площадь, материал, количество)	Вид негашеного войлока	4000	4400	4800	5200	5600	6000	кадастровая стоимость участка, тыс. руб.	примечание
г. Иркутск	38-36-00000-9-27445	38-36-00000-9-27445	сооружение	-	инфраструктура	Иркутская область, город Иркутск, пер. 5-й Заводской, д. 26	57	57	-	Земли населенных пунктов	сооружение	сооружение		57	57	57	57	57	57	57		
г. Иркутск	38-36-00000-9-27446	38-36-00000-9-27446	дом	-	домовладения	Иркутская область, город Иркутск, пер. 5-й Заводской, д. 26	55	55	-	Земли населенных пунктов	жилой дом	жилой дом		55	55	55	55	55	55	55		
г. Иркутск	38-36-00000-9-27447	38-36-00000-9-27447	сооружение	-	домовладения	Иркутская область, г. Иркутск, Ленинский район, пер. 5-й Заводской, 28	76,5	76,5	-	Земли населенных пунктов	сооружение	сооружение		76,5	76,5	76,5	76,5	76,5	76,5	76,5		
г. Иркутск	38-36-00000-9-27448	38-36-00000-9-27448	земельный участок	учетный	домовладения	Иркутская область, г. Иркутск, Ленинский район, пер. 5-й Заводской, 28	732	732	-	Земли населенных пунктов	для эксплуатации индивидуального жилого дома со служебно-хозяйственными строениями			402,6	732	732	732	732	732	732	908,9464	
г. Иркутск	38-36-00000-9-27449	38-36-00000-9-27449	дом	учетный	домовладения	Иркутская область, г. Иркутск, пер. 5-й Заводской, д. 26	167,9	167,9	-	Земли населенных пунктов	жилой дом	жилой дом	2, рубленые	167,9	167,9	167,9	167,9	167,9	167,9	167,9		
г. Иркутск	38-36-00000-9-27478	38-36-00000-9-27478	земельный участок	учетный	домовладения	Иркутская область, г. Иркутск, Ленинский район, пер. 5-й Заводской, д. 26	656	656	частная	Земли населенных пунктов	индивидуальный жилой дом			203,3	613,2	656	656	656	656	656	1065,044	
г. Иркутск	38-36-00000-9-27479	38-36-00000-9-27479	дом	-	домовладения	Иркутская область, г. Иркутск, Ленинский район, пер. 5-й Заводской, д. 26	61,75	61,75	-	Земли населенных пунктов	жилой дом	жилой дом		0	61,75	61,75	61,75	61,75	61,75	61,75		
г. Иркутск	38-36-00000-9-27480	38-36-00000-9-27480	сооружение	-	домовладения	Иркутская область, г. Иркутск, Ленинский район, пер. 5-й Заводской, д. 26	60	60	-	Земли населенных пунктов	сооружение	сооружение		0	60	60	60	60	60	60		
г. Иркутск	38-36-00000-9-25289	38-36-00000-9-25289	земельный участок	учетный	домовладения	Российская Федерация, Иркутская область, город Иркутск, переулок 5-й Заводской, участок №14	1263	1263	частная	Земли населенных пунктов	для строительства индивидуального жилого дома			23,292	1161,96	1263	1263	1263	1263	1263	1574,519	
г. Иркутск	38-36-00000-9-25289	38-36-00000-9-25289	дом	учетный	домовладения	Иркутская область, г. Иркутск, пер. 5-й Заводской, д. 24	169	169	частная	Земли населенных пунктов	жилой дом	жилой дом	2, из кирпича, бетонная балка	0	169	169	169	169	169	169	169	
г. Иркутск	38-36-00000-9-25289	38-36-00000-9-25289	сооружение	-	домовладения	Иркутская область, г. Иркутск, пер. 5-й Заводской, д. 24	60	60	-	Земли населенных пунктов	сооружение	сооружение		0	60	60	60	60	60	60		
г. Иркутск	38-36-00000-9-27704	38-36-00000-9-27704	земельный участок	учетный	домовладения	Российская Федерация, Иркутская область, городской округ город Иркутск, город Иркутск, переулок 5-й Заводской, земельный участок 12	1299	1299	частная	Земли населенных пунктов	для индивидуального жилищного строительства			1078,17	1299	1299	1299	1299	1299	1299	1626,413	
г. Иркутск	38-36-00000-9-27704	38-36-00000-9-27704	дом	учетный	домовладения	Российская Федерация, Иркутская область, город Иркутск, переулок 5-й Заводской, дом 12	68,1	68,1	частная	Земли населенных пунктов	жилой дом	жилой дом	1, деревянные	68,1	68,1	68,1	68,1	68,1	68,1	68,1	68,1	
г. Иркутск	38-36-00000-9-27704	38-36-00000-9-27704	сооружение	-	домовладения	Российская Федерация, Иркутская область, город Иркутск, переулок 5-й Заводской, дом 12	48	48	-	Земли населенных пунктов	сооружение	сооружение		48	48	48	48	48	48	48		
г. Иркутск	38-36-00000-9-25490	38-36-00000-9-25490	земельный участок	учетный	домовладения	Иркутская область, г. Иркутск, переулок 5-й Заводской, №20	893	893	частная	Земли населенных пунктов	под индивидуальное строительство			893	893	893	893	893	893	893	1119,242	
г. Иркутск	38-36-00000-9-25490	38-36-00000-9-25490	дом	учетный	домовладения	Российская Федерация, Иркутская область, город Иркутск, переулок 5-й Заводской, дом 20	65	65	частная	Земли населенных пунктов	жилой дом	жилой дом	1, деревянные	65	65	65	65	65	65	65	65	
г. Иркутск	38-36-00000-9-21304	38-36-00000-9-21304	земельный участок	учетный	домовладения	Иркутская область, г. Иркутск, Ленинский район, пер. 5-й Заводской, 16	2018	2018	-	Земли населенных пунктов	для эксплуатации существующего индивидуального жилого дома со служебно-хозяйственными строениями			2018	2018	2018	2018	2018	2018	2018	2540,036	
г. Иркутск	38-36-00000-9-21304	38-36-00000-9-21304	дом	-	домовладения	Иркутская область, г. Иркутск, Ленинский район, пер. 5-й Заводской, 16	108	108	-	Земли населенных пунктов	жилой дом	жилой дом		108	108	108	108	108	108	108		
г. Иркутск	38-36-00000-9-21304	38-36-00000-9-21304	сооружение	-	домовладения	Иркутская область, г. Иркутск, Ленинский район, пер. 5-й Заводской, 16	121,5	121,5	-	Земли населенных пунктов	сооружение	сооружение		121,5	121,5	121,5	121,5	121,5	121,5	121,5	Зшт	
г. Иркутск	38-36-00000-9-20838	38-36-00000-9-20838	земельный участок	учетный	домовладения	Иркутская область, г. Иркутск, Ленинский район, пер. 5-й Заводской, 14	644	644	-	Земли населенных пунктов	для эксплуатации индивидуального жилого дома со служебно-хозяйственными строениями			644	644	644	644	644	644	644	814,728	
г. Иркутск	38-36-00000-9-20838	38-36-00000-9-20838	дом	-	домовладения	Иркутская область, г. Иркутск, Ленинский район, пер. 5-й Заводской, 14	104,5	104,5	-	Земли населенных пунктов	жилой дом	жилой дом		104,5	104,5	104,5	104,5	104,5	104,5	104,5		
г. Иркутск	38-36-00000-9-21641	38-36-00000-9-21641	земельный участок	учетный	домовладения	Иркутская область, г. Иркутск, Ленинский район, пер. 5-й Заводской, 12	504	504	-	Земли населенных пунктов	для эксплуатации существующего индивидуального жилого дома со служебно-хозяйственными строениями			504	504	504	504	504	504	504	636,8897	
г. Иркутск	38-36-00000-9-21641	38-36-00000-9-21641	дом	учетный	домовладения	Иркутская область, г. Иркутск, пер. 5-й Заводской, д. 12	93,5	93,5	-	Земли населенных пунктов	жилой дом	жилой дом	2, деревянные	93,5	93,5	93,5	93,5	93,5	93,5	93,5	93,5	
г. Иркутск	38-36-00000-9-21641	38-36-00000-9-21641	сооружение	-	домовладения	Иркутская область, г. Иркутск, пер. 5-й Заводской, д. 12а	85,5	85,5	-	Земли населенных пунктов	жилой дом	жилой дом		85,5	85,5	85,5	85,5	85,5	85,5	85,5		
г. Иркутск	38-36-00000-9-25262	38-36-00000-9-25262	земельный участок	учетный	домовладения	Иркутская область, г. Иркутск, Ленинский район, п. Болово	927	927	частная	Земли населенных пунктов	для строительства индивидуального жилого дома			927	927	927	927	927	927	927	1167,455	
г. Иркутск	38-36-00000-9-27414	38-36-00000-9-27414	земельный участок	учетный	домовладения	Российская Федерация, Иркутская область, г. Иркутск, п. Болово	713	713	частная	Земли населенных пунктов	для строительства индивидуального жилого дома			713	713	713	713	713	713	713	901,318	
г. Иркутск	38-36-00000-9-27414	38-36-00000-9-27414	сооружение	-	домовладения	Российская Федерация, Иркутская область, г. Иркутск, п. Болово	138	138	-	Земли населенных пунктов	сооружение	сооружение		138	138	138	138	138	138	138		
г. Иркутск	38-36-00000-9-27415	38-36-00000-9-27415	земельный участок	учетный	домовладения	Российская Федерация, Иркутская область, г. Иркутск, п. Болово	713	713	частная	Земли населенных пунктов	для строительства индивидуального жилого дома			713	713	713	713	713	713	713	902,4724	
г. Иркутск	38-36-00000-9-27415	38-36-00000-9-27415	сооружение	-	домовладения	Российская Федерация, Иркутская область, г. Иркутск, п. Болово	126	126	-	Земли населенных пунктов	сооружение	сооружение		126	126	126	126	126	126	126		
г. Иркутск	38-36-00000-9-2571	38-36-00000-9-2571	земельный участок	учетный	домовладения	Иркутская область, г. Иркутск, Ленинский район, пер. 5-й Заводской, 10	750	750	-	Земли населенных пунктов	под существующими индивидуальными жилыми домами со служебно-хозяйственными строениями			750	750	750	750	750	750	750	952,045	
г. Иркутск	38-36-00000-9-2571	38-36-00000-9-2571	дом	учетный	домовладения	Российская Федерация, Иркутская область, г. Иркутск, пер. 5-й Заводской, д. 10/1	91,7	91,7	частная	Земли населенных пунктов	жилой дом	жилой дом	2, деревянные	91,7	91,7	91,7	91,7	91,7	91,7	91,7	91,7	
г. Иркутск	38-36-00000-9-2571	38-36-00000-9-2571	сооружение	-	домовладения	Российская Федерация, Иркутская область, г. Иркутск, пер. 5-й Заводской, д. 10/1	59,5	59,5	-	Земли населенных пунктов	сооружение	сооружение		59,5	59,5	59,5	59,5	59,5	59,5	59,5		
г. Иркутск	38-36-00000-9-2572	38-36-00000-9-2572	земельный участок	учетный	домовладения	Иркутская область, Иркутский р-н, г. Иркутск, Ленинский район, пер. 5-й Заводской, 10	750	750	частная	Земли населенных пунктов	под существующими индивидуальными жилыми домами со служебно-хозяйственными строениями			698,25	735	750	750	750	750	750	953,1975	
г. Иркутск	38-36-00000-9-2572	38-36-00000-9-2572	дом	-	домовладения	Иркутская область, Иркутский р-н, г. Иркутск, Ленинский район, пер. 5-й Заводской, 10	52	52	-	Земли населенных пунктов	жилой дом	жилой дом		52	52	52	52	52	52	52		
г. Иркутск	38-36-00000-9-27171	38-36-00000-9-27171	земельный участок	учетный	домовладения	Российская Федерация, Иркутская область, г. Иркутск, пер. 5-й Заводской, 8	1143	1143	частная	Земли населенных пунктов	для индивидуального жилищного строительства			617,22	685,8	657,25	1143	1143	1143	1143	1453,325	
г. Иркутск	38-36-00000-9-27171	38-36-00000-9-27171	дом	-	домовладения	Иркутская область, г. Иркутск, пер. 5-й Заводской, 8	84	84	-	Земли населенных пунктов	жилой дом	жилой дом		0	47,25	63	84	84	84	84		
г. Иркутск	38-36-00000-9-382	38-36-00000-9-382	земельный участок	учетный	домовладения	Иркутская область, г. Иркутск, пер. 5-й Заводской, 4	748	748	-	Земли населенных пунктов	индивидуальный жилой дом			0	0	37,4	748	748	748	748	952,2863	
г. Иркутск	38-36-00000-9-382	38-36-00000-9-382	дом	-	домовладения	Иркутская область, г. Иркутск, пер. 5-й Заводской, 4	130	130	-	Земли населенных пунктов	жилой дом	жилой дом		0	0	0	130	130	130	130		
г. Иркутск	38-36-00000-9-20048	38-36-00000-9-20048	земельный участок	учетный	домовладения	Иркутская область, г. Иркутск, Ленинский район, пер. 5-й Заводской, 29-а	627	627	-	Земли населенных пунктов	для эксплуатации существующего индивидуального жилого дома со служебно-хозяйственными строениями			564,3	627	627	627	627	627	627	777,9126	
г. Иркутск	38-36-00000-9-20048	38-36-00000-9-20048	дом	-	домовладения	Иркутская область, г. Иркутск, Ленинский район, пер. 5-й Заводской, 29-а	40,15	40,15	-	Земли населенных пунктов	жилой дом	жилой дом		40,15	40,15	40,15	40,15	40,15	40,15	40,15		
г. Иркутск	38-36-00000-9-24516	38-36-00000-9-24516	земельный участок	учетный	домовладения	Иркутская область, г. Иркутск, Ленинский район, пер. 5-й Заводской, д. 28-6	449	449	-	Земли населенных пунктов	для эксплуатации существующего индивидуального жилого дома со служебно-хозяйственными строениями			157,15	449	449	449	449	449	449	555,9977	
г. Иркутск	38-36-00000-9-24516	38-36-00000-9-24516	дом	учетный	домовладения	Иркутская область, г. Иркутск, пер. 5-й Заводской, д. 286	71,6	71,6	-	Земли населенных пунктов	жилой дом	жилой дом	2, деревянные	0	71,6	71,6	71,6	71,6	71,6	71,6	71,6	
г. Иркутск	38-36-00000-9-25748	38-36-00000-9-25748	земельный участок	учетный	домовладения	Российская Федерация, Иркутская область, город Иркутск, переулок 5-й Заводской, земельный участок 762/2	894	894	частная	Земли населенных пунктов	для строительства индивидуального жилого дома			581,1	894	894	894	894	894	894	1111,36	
г. Иркутск	38-36-00000-9-25748	38-36-00000-9-25748	дом	-	домовладения	Российская Федерация, Иркутская область, город Иркутск, переулок 5-й Заводской, дом 762/2	81,8	81,8	частная	Земли населенных пунктов	жилой дом	жилой дом	1, деревянные	81,8	81,8	81,8	81,8	81,8	81,8	81,8	81,8	
г. Иркутск	38-36-00000-9-25348	38-36-00000-9-25348	земельный участок	учетный	домовладения	Иркутская область, г. Иркутск, Ленинский район, п. Болово	258	258	частная	Земли населенных пунктов	для строительства индивидуального жилого дома			64,5	258	258	258	258	258	258	321,1663	
г. Иркутск	38-36-00000-9-25348	38-36-0																				









Район	Кадастровый номер объекта	Кадастровый номер земельного участка, на котором расположен объект	Тип (вид) объекта недвижимости (земельный участок, здание, сооружение и/или, поданные сети)	Статус объекта	Вид деятельности	Адрес	Площадь объекта, кв. м	Площадь застроенной территории, кв. м (на уровне)	Форма собственности	Категория земель	Разрешенный вид использования	Наименование ОКС	Характеристика ОКС (площадь, материал, количество)	Вид назначения по назначению	4000	4400	4800	5200	5600	6000	кадастровая стоимость участка, тыс. руб.	примечание
г. Иркутск	38.36.000009.2158	38.36.000009.2158	земельный участок	утилитарный	деможизаства	Иркутская обл., г. Иркутск, ул. Лескова, 37	867	867	частная	Земли населенных пунктов	индивидуальное жилищное строительство	жилой дом			0	0	0	0	0	867	1103,145	
г. Иркутск	38.36.000009.25723	38.36.000009.25723	дом	утилитарный	деможизаства	Российская Федерация, Иркутская область, город Иркутск, улица Лескова, дом 37/2	140	140	частная	Земли населенных пунктов	жилой дом	2, кирпичный		0	0	0	0	0	140			
г. Иркутск	38.36.000009.2158	38.36.000009.2158	дом	-	деможизаства	Российская Федерация, Иркутская область, город Иркутск, улица Лескова, дом 37/2	94,25	94,25	-	Земли населенных пунктов	жилой дом			0	0	0	0	0	94,25			
г. Иркутск	38.36.000009.27629	38.36.000009.27629	земельный участок	утилитарный	деможизаства	Российская Федерация, Иркутская область, город Иркутск, городской округ город Иркутск, город Иркутск, улица Шевченко, дом 38	930	930	частная	Земли населенных пунктов	для индивидуального жилищного строительства			0	0	0	0	0	930	1186,029		
г. Иркутск	38.36.000009.27904	38.36.000009.27904	дом	утилитарный	деможизаства	Иркутская область, городской округ город Иркутск, город Иркутск, улица Шевченко, дом 38	98	98	частная	Земли населенных пунктов	жилой дом	1, деревянный		0	0	0	0	0	98			
г. Иркутск	38.36.000009.1943	38.36.000009.1943	земельный участок	утилитарный	деможизаства	Иркутская область, г. Иркутск, Ленинский район, ул. Шевченко, 40	973	973	частная	Земли населенных пунктов	для эксплуатации индивидуального жилого дома со служебно-хозяйственными строениями	жилой дом			0	0	0	0	973	1238,897		
г. Иркутск	38.36.000009.1943	38.36.000009.1943	сооружение	-	деможизаства	Иркутская область, г. Иркутск, Ленинский район, ул. Шевченко, 40	80,5	80,5	-	Земли населенных пунктов	жилой дом			0	0	0	0	0	80,5			
г. Иркутск	38.36.000009.972	38.36.000009.972	земельный участок	утилитарный	деможизаства	Иркутская область, г. Иркутск, Ленинский район, ул. Шевченко, 40	57,75	57,75	-	Земли населенных пунктов	жилой дом			0	0	0	0	0	57,75			
г. Иркутск	38.36.000009.972	38.36.000009.972	земельный участок	утилитарный	деможизаства	Иркутская область, г. Иркутск, Ленинский район по ул. Лескова, 39	954	954	-	Земли населенных пунктов	для эксплуатации существующего индивидуального жилого дома со служебно-хозяйственными строениями	жилой дом			0	0	0	0	954	1210,521		
г. Иркутск	38.36.000009.2158	38.36.000009.2158	дом	-	деможизаства	Иркутская обл., г. Иркутск, в Ленинском районе по ул. Лескова, 39	94,5	94,5	-	Земли населенных пунктов	жилой дом			0	0	0	0	0	94,5			
г. Иркутск	38.36.000009.2158	38.36.000009.2158	сооружение	-	деможизаства	Иркутская обл., г. Иркутск, в Ленинском районе по ул. Лескова, 39	56	56	-	Земли населенных пунктов	сооружение			0	0	0	0	0	56			
г. Иркутск	38.36.000009.28280	38.36.000009.28280	земельный участок	утилитарный	деможизаства	Российская Федерация, Иркутская область, г. Иркутск, Ленинский район, ул. Лескова	869	869	частная	Земли населенных пунктов	для эксплуатации существующего индивидуального жилого дома со служебно-хозяйственными строениями	жилой дом			0	0	0	0	869	1100,415		
г. Иркутск	38.36.000009.27131	38.36.000009.27131	дом	утилитарный	деможизаства	Российская Федерация, Иркутская область, г. Иркутск, ул. Лескова, 41/2	150,3	150,3	частная	Земли населенных пунктов	жилой дом	2, кирпичный		0	0	0	0	0	150,3			
г. Иркутск	38.36.000009.1945	38.36.000009.1945	земельный участок	утилитарный	деможизаства	Иркутская обл., г. Иркутск, д. Ленинский, ул. Шевченко, 42	959	959	частная	Земли населенных пунктов	для эксплуатации существующего индивидуального жилого дома со служебно-хозяйственными строениями	жилой дом			0	0	0	0	959	1217,92		
г. Иркутск	38.36.000009.1945	38.36.000009.1945	дом	-	деможизаства	Иркутская обл., г. Иркутск, д. Ленинский, ул. Шевченко, 42	131,5	131,5	-	Земли населенных пунктов	жилой дом			0	0	0	0	0	131,5			
г. Иркутск	38.36.000009.1947	38.36.000009.1947	земельный участок	утилитарный	деможизаства	Иркутская область, г. Иркутск, ул. Шевченко, 44	1060	1060	частная	Земли населенных пунктов	индивидуальное жилищное строительство	жилой дом			0	0	0	0	318	1060	1342,045	
г. Иркутск	38.36.000009.1947	38.36.000009.1947	дом	-	деможизаства	Иркутская область, г. Иркутск, ул. Шевченко, 44	49	49	-	Земли населенных пунктов	жилой дом			0	0	0	0	0	49	49		
г. Иркутск	38.36.000009.1947	38.36.000009.1947	сооружение	-	деможизаства	Иркутская область, г. Иркутск, ул. Шевченко, 44	40	40	-	Земли населенных пунктов	сооружение			0	0	0	0	0	40			
г. Иркутск	38.36.000009.28281	38.36.000009.28281	земельный участок	утилитарный	деможизаства	Российская Федерация, Иркутская область, г. Иркутск, Ленинский район, ул. Лескова	370	370	частная	Земли населенных пунктов	для эксплуатации существующего индивидуального жилого дома со служебно-хозяйственными строениями	жилой дом			0	0	0	0	370	467,878		
г. Иркутск	38.36.000009.28281	38.36.000009.28281	сооружение	-	деможизаства	Российская Федерация, Иркутская область, г. Иркутск, Ленинский район, ул. Лескова	99,75	99,75	-	Земли населенных пунктов	сооружение			0	0	0	0	0	99,75			
г. Иркутск	38.36.000009.4488	38.36.000009.4488	земельный участок	утилитарный	для автомобильного транспорта	Российская Федерация, Иркутская область, город Иркутск, улица Зои Соколовской	1617	1617	общественно-правовый образованный	Земли населенных пунктов	для автомобильной дороги общего пользования, временные сооружения, сети инженерно-технического обеспечения	жилой дом			0	0	0	0	1282,12	1617	2830,26	
г. Иркутск	38.36.000009.1949	38.36.000009.1949	земельный участок	утилитарный	деможизаства	Иркутская обл., в Ленинском районе г. Иркутска по ул. Шевченко, 46	1148	1148	-	Земли населенных пунктов	для эксплуатации существующего индивидуального жилого дома со служебно-хозяйственными строениями	жилой дом			0	0	0	0	1148	1148	1447,548	
г. Иркутск	38.36.000009.1949	38.36.000009.1949	дом	-	деможизаства	Иркутская обл., в Ленинском районе г. Иркутска по ул. Шевченко, 46	97,5	97,5	-	Земли населенных пунктов	жилой дом			0	0	0	0	0	97,5	97,5		
г. Иркутск	38.36.000009.978	38.36.000009.978	земельный участок	утилитарный	деможизаства	Иркутская область, г. Иркутск, ул. Лескова, 45	623	623	частная	Земли населенных пунктов	для строительства индивидуального жилого дома	жилой дом			0	0	0	0	155,75	623	784,8118	
г. Иркутск	38.36.000009.978	38.36.000009.978	дом	-	деможизаства	Иркутская Федерация, Иркутская область, город Иркутск, улица Лескова, д. 45	92,2	92,2	частная	Земли населенных пунктов	жилой дом	2, деревянный		0	0	0	0	0	92,2	92,2		
г. Иркутск	38.36.000009.979	38.36.000009.979	земельный участок	утилитарный	деможизаства	Российская Федерация, Иркутская область, город Иркутск, ул. Лескова, земельный участок 47	702	702	частная	Земли населенных пунктов	индивидуальное жилищное строительство	жилой дом			0	0	0	0	456,2	702	881,8735	
г. Иркутск	38.36.000009.979	38.36.000009.979	дом	-	деможизаства	Российская Федерация, Иркутская область, город Иркутск, ул. Лескова, земельный участок 47	84	84	-	Земли населенных пунктов	жилой дом			0	0	0	0	0	84			
г. Иркутск	38.36.000009.981	38.36.000009.981	земельный участок	утилитарный	деможизаства	Иркутская область, г. Иркутск, ул. Лескова, 49	492	492	-	Земли населенных пунктов	для эксплуатации индивидуального жилого дома со служебно-хозяйственными строениями	жилой дом			0	0	0	0	378,84	492	616,9483	
г. Иркутск	38.36.000009.24748	38.36.000009.24748	дом	утилитарный	деможизаства	Иркутская область, г. Иркутск, ул. Лескова, д. 49	136,9	136,9	частная	Земли населенных пунктов	жилой дом	2, кирпичный		0	0	0	0	0	136,9	136,9		
г. Иркутск	38.36.000009.20877	38.36.000009.20877	земельный участок	утилитарный	деможизаства	Иркутская область, г. Иркутск, Ленинский район, ул. Шевченко, 48	560	560	частная	Земли населенных пунктов	для эксплуатации существующего индивидуального жилого дома со служебно-хозяйственными строениями	жилой дом			0	0	0	84	560	560	704,5528	
г. Иркутск	38.36.000009.2158	38.36.000009.2158	дом	-	деможизаства	Иркутская область, г. Иркутск, Ленинский район, ул. Шевченко, 48	52	52	-	Земли населенных пунктов	жилой дом			0	0	0	0	0	52	52		
г. Иркутск	38.36.000009.2129	38.36.000009.2129	земельный участок	утилитарный	деможизаства	Иркутская область, г. Иркутск, ул. Шевченко, 48-а	660	660	частная	Земли населенных пунктов	для индивидуального жилищного строительства	жилой дом			0	0	0	0	128	660	828,214	
г. Иркутск	38.36.000009.2129	38.36.000009.2129	дом	утилитарный	деможизаства	Иркутская область, г. Иркутск, ул. Шевченко, д. 48-а	48,7	48,7	частная	Земли населенных пунктов	жилой дом	1, кирпично-каменный		0	0	0	0	0	48,7	48,7		
г. Иркутск	38.36.000009.26167	38.36.000009.26167	земельный участок	утилитарный	деможизаства	Иркутская область, г. Иркутск, ул. Лескова, 49а	583	583	частная	Земли населенных пунктов	для строительства индивидуального жилого дома	жилой дом			0	0	0	0	495,55	583	725,677	
г. Иркутск	38.36.000009.26241	38.36.000009.26241	земельный участок	утилитарный	деможизаства	Российская Федерация, Иркутская область, город Иркутск, улица Шевченко, земельный участок 50а	778	778	частная	Земли населенных пунктов	для индивидуального жилищного строительства	жилой дом			0	0	0	0	583,5	778	974,3516	
г. Иркутск	38.36.000009.26241	38.36.000009.26241	дом	-	деможизаства	Российская Федерация, Иркутская область, город Иркутск, улица Шевченко, земельный участок 50а	131,25	131,25	-	Земли населенных пунктов	жилой дом			0	0	0	0	0	131,25	131,25		
г. Иркутск	38.36.000009.24576	38.36.000009.24576	земельный участок	утилитарный	деможизаства	Иркутская область, г. Иркутск, Ленинский район, ул. Лескова, д. 51	539	539	-	Земли населенных пунктов	для эксплуатации существующего индивидуального жилого дома со служебно-хозяйственными строениями	жилой дом			0	0	0	42,888	533,61	539	673,283	
г. Иркутск	38.36.000009.24576	38.36.000009.24576	дом	-	деможизаства	Иркутская область, г. Иркутск, Ленинский район, ул. Лескова, д. 51	65	65	-	Земли населенных пунктов	жилой дом			0	0	0	0	0	65	65		
г. Иркутск	38.36.000009.1953	38.36.000009.1953	земельный участок	утилитарный	деможизаства	Иркутская область, г. Иркутск, Ленинский район, ул. Шевченко, 50	787	787	-	Земли населенных пунктов	для эксплуатации существующего индивидуального жилого дома со служебно-хозяйственными строениями	жилой дом			0	0	0	3,8563	771,26	787	984,112	
г. Иркутск	38.36.000009.1953	38.36.000009.1953	дом	-	деможизаства	Иркутская область, г. Иркутск, Ленинский район, ул. Шевченко, 50	53,5	53,5	-	Земли населенных пунктов	жилой дом			0	0	0	0	0	53,5	53,5		
г. Иркутск	38.36.000009.1953	38.36.000009.1953	сооружение	-	деможизаства	Иркутская область, г. Иркутск, Ленинский район, ул. Шевченко, 50	87	87	-	Земли населенных пунктов	сооружение			0	0	0	0	0	87	87		
г. Иркутск	38.36.000009.1953	38.36.000009.1953	земельный участок	утилитарный	деможизаства	Иркутская обл., г. Иркутск, ул. Шевченко, 52	440	440	частная	Земли населенных пунктов	для индивидуального жилищного строительства	жилой дом			0	0	0	0	440	440	500,6996	
г. Иркутск	38.36.000009.985	38.36.000009.985	земельный участок	утилитарный	деможизаства	Иркутская обл., г. Иркутск, ул. Лескова, 53	103,5	103,5	-	Земли населенных пунктов	жилой дом			0	0	0	0	0	103,5	103,5		
г. Иркутск	38.36.000009.985	38.36.000009.985	дом	-	деможизаства	Иркутская обл., г. Иркутск, ул. Лескова, 53	1363	1363	-	Земли населенных пунктов	для эксплуатации существующего индивидуального жилого дома со служебно-хозяйственными строениями	жилой дом			0	0	0	333,933	1335,74	1363	1706,759	
г. Иркутск	38.36.000009.985	38.36.000009.985	дом	-	деможизаства	Иркутская обл., г. Иркутск, ул. Лескова, 53	56	56	-	Земли населенных пунктов	жилой дом			0	0	0	0	0	56	56		
г. Иркутск	38.36.000009.987	38.36.000009.987	земельный участок	утилитарный	деможизаства	Иркутская обл., г. Иркутск, ул. Лескова, 55	1001	1001	-	Земли населенных пунктов	для эксплуатации существующего индивидуального жилого дома со служебно-хозяйственными строениями	жилой дом			0	0	0	560,56	800,8	1001	1232,121	
г. Иркутск	38.36.000009.987	38.36.000009.987	дом	-	деможизаства	Иркутская обл., г. Иркутск, ул. Лескова, 55	94,5	94,5	-	Земли населенных пунктов	жилой дом			0	0	0	0	0	94,5	94,5		
г. Иркутск	38.36.000009.1957	38.36.000009.1957	земельный участок	утилитарный	деможизаства	Иркутская обл., г. Иркутск, ул. Шевченко, 54	518	518	-	Земли населенных пунктов	для индивидуального жилищного строительства	жилой дом										

Район	Кадастровый номер объекта	Кадастровый номер земельного участка, на котором расположен объект	Тип (вид) объекта недвижимости (земельный участок, здание, сооружение или податомный объект)	Статус объекта	Видеальность	Адрес	Площадь объекта, кв. м	Площадь застроенной территории, кв. м (в том числе в границах)	Форма собственности	Категория земель	Разрешенный вид использования	Наименование ОПС	Характеристики ОПС (площадь в кв. м, материал, количество)	Вид назначения по назначению	4000	4400	4800	5200	5600	6000	кадастровая стоимость участка, тыс. руб.	примечание
г. Иркутск	38-36-000009-27760	38-36-000009-27760	земельный участок	уличный	домовладения	Иркутская область, г. Иркутск, ул. Лескова	608	608	частная	Земли населенных пунктов	Земли под домами индивидуальной жилой застройки				0	0	0	0	0	608	757,337	
г. Иркутск	38-36-000009-3443		дом	уличный	домовладения	Иркутская область, г. Иркутск, ул. Лескова, д. 48	120,1	120,1		Земли населенных пунктов		жилой дом	1, деревянные		0	0	0	0	0	120,1		
г. Иркутск	38-36-000009-3443		сооружение		домовладения	Иркутская область, г. Иркутск, ул. Лескова, д. 48	29,25	29,25		Земли населенных пунктов					0	0	0	0	0	29,25		
г. Иркутск	38-36-000009-27780	38-36-000009-27780	земельный участок	уличный	домовладения	Российская Федерация, Иркутская область, городской округ город Иркутск, город Иркутск, улица Лескова, земельный участок 66	1000	1000	частная	Земли населенных пунктов	Для строительства индивидуального жилого дома				0	0	0	0	0	1000	1253,94	
г. Иркутск	38-36-000009-24988	38-36-000009-27780	дом	уличный	домовладения	Российская Федерация, Иркутская область, городской округ город Иркутск, город Иркутск, улица Лескова, дом 46	134,4	134,4	частная	Земли населенных пунктов		жилой дом	2, деревянные		0	0	0	0	0	134,4		
г. Иркутск	38-36-000009-27781	38-36-000009-27781	земельный участок	уличный	домовладения	Российская Федерация, Иркутская область, г. Иркутск, ул. Лескова	470	470	частная	Земли населенных пунктов	Для строительства индивидуального жилого дома				0	0	0	0	0	470	587,483	
г. Иркутск	38-36-000009-24740	38-36-000009-24740	земельный участок	уличный	общая	Иркутская область, город Иркутск, Ленинский район, ул. Гастелло	7667	2300,1	собственность публично-правовая образования	Земли населенных пунктов	Земельный участок (территория) общего пользования				0	0	0	0	0	2300,1	1988,666	
г. Иркутск			дом		домовладения		75	75		Земли населенных пунктов		жилой дом			0	0	0	0	0	75		
г. Иркутск			сооружение		домовладения		42	42		Земли населенных пунктов		сооружение			0	0	0	0	0	42		
г. Иркутск	38-36-000009-653	38-36-000009-653	земельный участок	уличный	домовладения	Иркутская область, г. Иркутск, ул. Гастелло, д. 43	1165	1165		Земли населенных пунктов	Под эксплуатацию существующего индивидуального жилого дома со служебно-хозяйственными строениями				0	0	0	0	0	1165	1462,844	
г. Иркутск			дом		домовладения	Иркутская область, г. Иркутск, ул. Гастелло, д. 43	42	42		Земли населенных пунктов		жилой дом			0	0	0	0	0	42		
г. Иркутск	38-36-000009-951	38-36-000009-951	земельный участок	уличный	домовладения	Иркутская область, г. Иркутск, ул. Гастелло, д. 44	919	919	частная	Земли населенных пунктов	Земли под домами индивидуальной жилой застройки				0	0	0	0	0	919	1156,359	
г. Иркутск			дом		домовладения	Иркутская область, г. Иркутск, ул. Гастелло, д. 44	87,5	87,5		Земли населенных пунктов		жилой дом			0	0	0	0	0	87,5		
г. Иркутск			сооружение		домовладения	Иркутская область, г. Иркутск, ул. Гастелло, д. 44	61,75	61,75		Земли населенных пунктов		сооружение			0	0	0	0	0	61,75		
г. Иркутск	38-36-000009-649	38-36-000009-649	земельный участок	уличный	домовладения	Иркутская область, г. Иркутск, ул. Гастелло, д. 39	911	911		Земли населенных пунктов	Земли под домами индивидуальной жилой застройки				0	0	0	0	0	911	11449,24	
г. Иркутск			дом		домовладения	Иркутская область, г. Иркутск, ул. Гастелло, д. 39	65	65		Земли населенных пунктов		жилой дом			0	0	0	0	0	65		
г. Иркутск			сооружение		домовладения	Иркутская область, г. Иркутск, ул. Гастелло, д. 39	54	54		Земли населенных пунктов		сооружение			0	0	0	0	0	54		
г. Иркутск	38-36-000009-975	38-36-000009-975	земельный участок	уличный	домовладения	Иркутская область, г. Иркутск, ул. Лескова, д. 42	1008	1008	частная	Земли населенных пунктов	Земли под домами индивидуальной жилой застройки				0	0	0	0	0	1008	1273,8	
г. Иркутск	38-36-000009-25966	38-36-000009-25966	дом	уличный	домовладения	Российская Федерация, Иркутская область, город Иркутск, улица Лескова, дом 42/1	155	155	частная	Земли населенных пунктов		жилой дом	2, деревянные		0	0	0	0	0	155		
г. Иркутск			дом		домовладения	Российская Федерация, Иркутская область, город Иркутск, улица Лескова, дом 42/1	123,75	123,75		Земли населенных пунктов		жилой дом			0	0	0	0	0	123,75		
г. Иркутск			сооружение		домовладения	Российская Федерация, Иркутская область, город Иркутск, улица Лескова, дом 42/1	56	56		Земли населенных пунктов		сооружение			0	0	0	0	0	56		
г. Иркутск	38-36-000009-973	38-36-000009-973	земельный участок	уличный	домовладения	Иркутская область, г. Иркутск, ул. Лескова	925	925		Земли населенных пунктов	Под эксплуатацию существующего индивидуального жилого дома со служебно-хозяйственными строениями				0	0	0	0	0	925	1170,273	
г. Иркутск			дом		домовладения	Иркутская область, г. Иркутск, ул. Лескова, д. 40	88,5	88,5		Земли населенных пунктов		жилой дом			0	0	0	0	0	88,5		
г. Иркутск			дом		домовладения	Иркутская область, г. Иркутск, ул. Лескова, д. 38	42	42		Земли населенных пунктов		жилой дом			0	0	0	0	0	42		
г. Иркутск	38-36-000009-307	38-36-000009-307	земельный участок	уличный	домовладения	Иркутская область, г. Иркутск, р. Ленинский ул. Гастелло	1008	1008		Земли населенных пунктов	Под эксплуатацию существующего индивидуального жилого дома со служебно-хозяйственными строениями				0	0	0	0	0	1008	1274,324	
г. Иркутск	38-36-000009-20827	38-36-000009-20827	дом	уличный	домовладения	Иркутская область, г. Иркутск, ул. Гастелло, д. 37	153,5	153,5		Земли населенных пунктов		жилой дом	2, рубленые		0	0	0	0	0	153,5		
г. Иркутск	38-36-000009-547	38-36-000009-547	земельный участок	уличный	домовладения	Иркутская область, г. Иркутск, ул. Гастелло, д. 35	906	906	частная	Земли населенных пунктов	Земли под домами индивидуальной жилой застройки				0	0	0	0	0	906	1147,458	
г. Иркутск			дом		домовладения	Иркутская область, г. Иркутск, ул. Гастелло, д. 35	39	39		Земли населенных пунктов		жилой дом			0	0	0	0	0	39		
г. Иркутск	38-36-000009-20051	38-36-000009-20051	земельный участок	уличный	домовладения	Иркутская область, г. Иркутск, Ленинский район, ул. Лескова, д. 36	919	597,35		Земли населенных пунктов	Для эксплуатации двух существующих индивидуальных жилых домов со служебно-хозяйственными строениями				0	0	0	0	0	597,35	1166,946	
г. Иркутск			дом		домовладения	Иркутская область, г. Иркутск, Ленинский район, ул. Лескова, д. 36	60	60		Земли населенных пунктов		жилой дом			0	0	0	0	0	60		
г. Иркутск	38-36-000009-645	38-36-000009-645	земельный участок	уличный	домовладения	Иркутская область, г. Иркутск, Ленинский район, ул. Гастелло, д. 33	912	912		Земли населенных пунктов	Под эксплуатацию существующего индивидуального жилого дома со служебно-хозяйственными строениями				0	0	0	0	0	912	1158,012	
г. Иркутск			дом		домовладения	Иркутская область, г. Иркутск, Ленинский район, ул. Гастелло, д. 33	114,75	114,75		Земли населенных пунктов		жилой дом			0	0	0	0	0	114,75		
г. Иркутск	38-36-000009-2488	38-36-000009-2488	земельный участок	уличный	домовладения	Иркутская область, г. Иркутск, ул. Гастелло, № 36	945	708,75	частная	Земли населенных пунктов	Под эксплуатацию двух существующих индивидуальных жилых домов со служебно-хозяйственными строениями				0	0	0	0	0	708,75	1195,217	
г. Иркутск			дом		домовладения	Иркутская область, г. Иркутск, ул. Гастелло, № 36	52	52		Земли населенных пунктов		жилой дом			0	0	0	0	0	52		
г. Иркутск	38-36-000009-27408	38-36-000009-27408	земельный участок	уличный	домовладения	Российская Федерация, Иркутская область, г. Иркутск, ул. Александра Маршарова, д. 33	825	208,23	частная	Земли населенных пунктов	Для индивидуального жилищного строительства				0	0	0	0	0	208,23	1054,128	
г. Иркутск			дом		домовладения	Российская Федерация, Иркутская область, г. Иркутск, ул. Александра Маршарова, д. 33	82,5	82,5		Земли населенных пунктов		жилой дом			0	0	0	0	0	82,5		
г. Иркутск	38-36-000009-2212	38-36-000009-2212	земельный участок	уличный	домовладения	Иркутская область, г. Иркутск, Ленинский район, ул. Александра Маршарова, д. 35	894	894		Земли населенных пунктов	Под эксплуатацию существующего индивидуального жилого дома со служебно-хозяйственными строениями				0	0	0	0	0	894	1126,771	
г. Иркутск			дом		домовладения	Иркутская область, г. Иркутск, Ленинский район, ул. Александра Маршарова, д. 35	70	70		Земли населенных пунктов		жилой дом			0	0	0	0	0	70		
г. Иркутск	38-36-000009-2213	38-36-000009-2213	земельный участок	уличный	домовладения	Иркутская область, г. Иркутск, ул. Александра Маршарова, д. 37	896	896	частная	Земли населенных пунктов	Индивидуальный жилой дом				0	0	0	0	0	896	1127,437	
г. Иркутск			дом		домовладения	Иркутская область, г. Иркутск, ул. Александра Маршарова, д. 37	94,5	94,5		Земли населенных пунктов		жилой дом			0	0	0	0	0	94,5		
г. Иркутск			сооружение		домовладения	Иркутская область, г. Иркутск, ул. Александра Маршарова, д. 37	72	72		Земли населенных пунктов		сооружение			0	0	0	0	0	72		
г. Иркутск	38-36-000009-2121	38-36-000009-2121	земельный участок	уличный	домовладения	Иркутская область, Ленинский район г. Иркутск по ул. Гастелло, д. 38	885	885	частная	Земли населенных пунктов	Под индивидуальную жилую застройку				0	0	0	0	0	885	1117,233	
г. Иркутск	38-36-000009-26341	38-36-000009-26341	дом	уличный	домовладения	Иркутская область, г. Иркутск, ул. Гастелло, д. 38	126	126	частная	Земли населенных пунктов		жилой дом	2, деревянные		0	0	0	0	0	126		
г. Иркутск			сооружение		домовладения	Иркутская область, г. Иркутск, ул. Гастелло, д. 38	75	75		Земли населенных пунктов		сооружение			0	0	0	0	0	75		
г. Иркутск	38-36-000009-650	38-36-000009-650	земельный участок	уличный	домовладения	Иркутская область, г. Иркутск, ул. Гастелло, д. 40	927	927		Земли населенных пунктов	Под эксплуатацию существующего индивидуального жилого дома со служебно-хозяйственными строениями				0	0	0	0	0	927	1168,317	
г. Иркутск			дом		домовладения	Иркутская область, г. Иркутск, ул. Гастелло, д. 40	54	54		Земли населенных пунктов		жилой дом			0	0	0	0	0	54		
г. Иркутск			сооружение		домовладения	Иркутская область, г. Иркутск, ул. Гастелло, д. 40	39	39		Земли населенных пунктов		сооружение			0	0	0	0	0	39		
г. Иркутск	38-36-000009-2214	38-36-000009-2214	земельный участок	уличный	домовладения	Иркутская область, г. Иркутск, ул. Александра Маршарова, д. 39	916	916	частная	Земли населенных пунктов	Для индивидуального жилищного строительства				0	0	0	0	0	916	1024,659	
г. Иркутск			дом		домовладения	Иркутская область, г. Иркутск, ул. Александра Маршарова, д. 39	76	76		Земли населенных пунктов		жилой дом			0	0	0	0	0	76		
г. Иркутск			сооружение		домовладения	Иркутская область, г. Иркутск, ул. Александра Маршарова, д. 39	45	45		Земли населенных пунктов		сооружение			0	0	0	0	0	45		
г. Иркутск	38-36-000009-2216	38-36-000009-2216	земельный участок	уличный	домовладения	Иркутская область, г. Иркутск, Ленинский район, ул. Александра Маршарова, д. 41	847	847		Земли населенных пунктов	Для эксплуатации индивидуального жилого дома				0	0	0	0	0	847	1062,07	
г. Иркутск			дом		домовладения	Иркутская область, г. Иркутск, ул. Александра Маршарова, д. 41	140,7	140,7	частная	Земли населенных пунктов		жилой дом	2, деревянные		0	0	0	0	0	140,7		
г. Иркутск			сооружение		домовладения	Иркутская область, г. Иркутск, ул. Александра Маршарова, д. 41	49	49		Земли населенных пунктов		сооружение			0	0	0	0	0	49		
г. Иркутск	38-36-000009-2531	38-36-000009-2531	земельный участок	уличный	домовладения	Иркутская область, г. Иркутск, Ленинский район, ул. Гастелло, д. 42	935	935		Земли населенных пунктов	Для эксплуатации существующего индивидуального жилого дома со служебно-хозяйственными строениями				0	0	0	0	0	935	1175,538	
г. Иркутск			дом</																			







Район	Кадастровый номер участка	Кадастровый номер земельного участка, на котором расположен объект	Тип (вид) объекта недвижимости (земельный участок, здание, сооружение или, поданные семена)	Статус объекта	Вид деятельности	Адрес	Площадь объекта, кв. м	Площадь застроенной площади, кв. м (на уровне)	Форма собственности	Категория земель	Разрешенный вид использования	Наименование ОПС	Характеристики ОПС (площадь, материал, количество)	Вид назначения по назначению	4000	4400	4800	5200	5600	6000	Кадастровая стоимость участка, руб.	Примечание
г. Иркутск	18.36.000009.27403	18.36.000009.27428	дом	утилитарный	домовладения	Российская Федерация, Иркутская область, городской округ город Иркутск, г. Иркутск, ул. Александра Маршова, дом 75а	106	106	частная	Земли населенных пунктов	жилой дом	жилой дом	1, деревянный	0	0	0	0	106	106			
г. Иркутск	18.36.000009.2496	18.36.000009.2496	сооружение	-	домовладения	Иркутская обл., г. Иркутск, ул. Лескова, 72	35	35	частная	Земли населенных пунктов	сооружение	сооружение		0	0	0	0	0	35			
г. Иркутск	18.36.000009.236	18.36.000009.236	земельный участок	утилитарный	домовладения	Иркутская обл., г. Иркутск, ул. Лескова, 70	583	583	частная	Земли населенных пунктов	под эксплуатацию существующего индивидуального жилого дома со служебно-хозяйственными строениями	жилой дом		0	0	0	408,1	583	583	736,4398		
г. Иркутск	18.36.000009.20883	18.36.000009.20883	дом	утилитарный	домовладения	Российская Федерация, Иркутская область, город Иркутск, ул.мца Лескова, дом 70	132,7	132,7	частная	Земли населенных пунктов	жилой дом	жилой дом	2, прочие материалы	0	0	0	0	132,7	132,7			
г. Иркутск	18.36.000009.2090	18.36.000009.2090	земельный участок	утилитарный	домовладения	Иркутская обл., г. Иркутск, ул. Александра Маршова, 73	839	839	частная	Земли населенных пунктов	Иркутская обл., г. Иркутск, ул. Александра Маршова, 73	жилой дом		0	0	0	503,4	839,2	839	1057,769		
г. Иркутск	18.36.000009.2089	18.36.000009.2089	земельный участок	утилитарный	домовладения	Иркутская обл., г. Иркутск, ул. Александра Маршова, 71	818	818	частная	Земли населенных пунктов	под эксплуатацию существующего индивидуального жилого дома со служебно-хозяйственными строениями	жилой дом		0	0	0	257,67	572,6	818	1030,664		
г. Иркутск	18.36.000009.993	18.36.000009.993	земельный участок	утилитарный	домовладения	Иркутская область, г. Иркутск, Ленинский район, ул. Лескова, 66	907	907	частная	Земли населенных пунктов	под эксплуатацию существующего индивидуального жилого дома со служебно-хозяйственными строениями	жилой дом		0	0	0	907	907	907	1143,854		
г. Иркутск	18.36.000009.24988	18.36.000009.24988	земельный участок	утилитарный	домовладения	Иркутская область, г. Иркутск, Ленинский район, ул. Александра Маршова, д. 69	821	821	частная	Земли населенных пунктов	для эксплуатации существующего жилого дома со служебно-хозяйственными строениями	жилой дом		0	0	0	134,4125	532,65	821	1032,506		
г. Иркутск	18.36.000009.24657	18.36.000009.24657	дом	утилитарный	домовладения	Иркутская область, г. Иркутск, ул. Александра Маршова, д. 69	114,4	114,4	частная	Земли населенных пунктов	жилой дом	жилой дом	2, деревянный	0	0	0	0	114,4				
г. Иркутск	18.36.000009.28290	18.36.000009.28290	земельный участок	утилитарный	домовладения	Иркутская область, г. Иркутск, ул. Александра Маршова, д. 69	87	87	частная	Земли населенных пунктов	сооружение	сооружение		0	0	0	0	87				
г. Иркутск	18.36.000009.28290	18.36.000009.28290	земельный участок	утилитарный	домовладения	Российская Федерация, Иркутская область, городской округ город Иркутск, город Иркутск, улица Александра Маршова, земельный участок 67а	632	632	частная	Земли населенных пунктов	для индивидуального жилищного строительства	жилой дом		0	0	0	142,2	474	632	794,5188		
г. Иркутск	18.36.000009.20899	18.36.000009.20899	дом	утилитарный	домовладения	Иркутская область, г. Иркутск, ул. Александра Маршова, д. 67	28,8	28,8	частная	Земли населенных пунктов	жилой дом	жилой дом	1, кирпично-засыпаный	0	0	0	0	28,8				
г. Иркутск	18.36.000009.28291	18.36.000009.28291	земельный участок	утилитарный	домовладения	Российская Федерация, Иркутская область, городской округ город Иркутск, город Иркутск, улица Александра Маршова, земельный участок 67	632	632	частная	Земли населенных пунктов	для индивидуального жилищного строительства	жилой дом		0	0	0	142,2	474	632	793,5139		
г. Иркутск	18.36.000009.20884	18.36.000009.20884	дом	утилитарный	домовладения	Иркутская область, город Иркутск, улица Александра Маршова, 67	18,4	18,4	частная	Земли населенных пунктов	жилой дом	жилой дом	1, кирпично-засыпаный	0	0	0	0	18,4				
г. Иркутск	18.36.000009.267	18.36.000009.267	земельный участок	утилитарный	домовладения	Иркутская обл., в Ленинском районе г. Иркутск, по ул. Лескова, 64	952	952	частная	Земли населенных пунктов	под эксплуатацию существующего индивидуального жилого дома со служебно-хозяйственными строениями	жилой дом		0	0	0	376,992	942,48	952	1198,416		
г. Иркутск	18.36.000009.25127	18.36.000009.25127	дом	утилитарный	домовладения	Иркутская область, г. Иркутск, ул. Лескова, д. 64	289,6	289,6	частная	Земли населенных пунктов	жилой дом	жилой дом	2, из легких бетонных блоков	0	0	0	289,6	289,6	289,6			
г. Иркутск	18.36.000009.991	18.36.000009.991	земельный участок	утилитарный	домовладения	Иркутская обл., г. Иркутск, Ленинский район, ул. Лескова, 62	951	951	частная	Земли населенных пунктов	под эксплуатацию существующего индивидуального жилого дома со служебно-хозяйственными строениями	жилой дом		0	0	0	66,57	951	951	1196,263		
г. Иркутск	18.36.000009.991	18.36.000009.991	дом	утилитарный	домовладения	Иркутская обл., г. Иркутск, Ленинский район, ул. Лескова, 62	97,75	97,75	частная	Земли населенных пунктов	жилой дом	жилой дом		0	0	0	97,75	97,75				
г. Иркутск	18.36.000009.990	18.36.000009.990	земельный участок	утилитарный	домовладения	Иркутская область, г. Иркутск, ул. Лескова, 60	1065	1065	частная	Земли населенных пунктов	для эксплуатации существующего индивидуального жилого дома со служебно-хозяйственными строениями	жилой дом		0	0	0	1065	1065	1337,747			
г. Иркутск	18.36.000009.990	18.36.000009.990	дом	утилитарный	домовладения	Иркутская область, г. Иркутск, ул. Лескова, 60	70	70	частная	Земли населенных пунктов	жилой дом	жилой дом		0	0	0	70	70				
г. Иркутск	18.36.000009.2750	18.36.000009.2750	земельный участок	утилитарный	домовладения	Иркутская область, г. Иркутск, ул. Александра Маршова	130	130	частная	Земли населенных пунктов	жилой дом	жилой дом		0	0	0	130	130				
г. Иркутск	18.36.000009.21068	18.36.000009.21068	дом	утилитарный	домовладения	Иркутская область, г. Иркутск, ул. Александра Маршова, д. 63/1	466	466	частная	Земли населенных пунктов	под эксплуатацию существующего индивидуального жилого дома со служебно-хозяйственными строениями	жилой дом		0	0	0	372,8	466	584,0192			
г. Иркутск	18.36.000009.992	18.36.000009.992	сооружение	утилитарный	домовладения	Иркутская область, г. Иркутск, ул. Александра Маршова, д. 63/1	112,1	112,1	частная	Земли населенных пунктов	жилой дом	жилой дом	2, рубленый	0	0	0	112,1	112,1				
г. Иркутск	18.36.000009.2749	18.36.000009.2749	земельный участок	утилитарный	домовладения	Иркутская область, г. Иркутск, ул. Александра Маршова, На земельном участке расположен жилой дом, ул.основной № 18 в кв.0106/2007/181, адрес: Иркутская область, Иркутск г., А. Маршова ул., д. 63	582	582	частная	Земли населенных пунктов	под эксплуатацию существующего индивидуального жилого дома со служебно-хозяйственными строениями	жилой дом		0	0	0	58,2	582	728,7513			
г. Иркутск	18.36.000009.1503	18.36.000009.1503	земельный участок	утилитарный	домовладения	Иркутская обл., в Ленинском районе г. Иркутск по ул. Александра Маршова, 65	768	768	частная	Земли населенных пунктов	под эксплуатацию существующего индивидуального жилого дома со служебно-хозяйственными строениями	жилой дом		0	0	0	9,216	307,2	768	963,2794		
г. Иркутск	18.36.000009.24881	18.36.000009.24881	дом	утилитарный	домовладения	Иркутская область, г. Иркутск, ул. Александра Маршова, д. 65	153,9	153,9	частная	Земли населенных пунктов	жилой дом	жилой дом	2, деревянный	0	0	0	0	153,9				
г. Иркутск	18.36.000009.2232	18.36.000009.2232	земельный участок	утилитарный	домовладения	Иркутская область, г. Иркутск, ул. Лескова, 59	800	800	частная	Земли населенных пунктов	под строительство индивидуального жилого дома	жилой дом		0	0	0	520	800	1006,192			
г. Иркутск	18.36.000009.25229	18.36.000009.25229	земельный участок	утилитарный	домовладения	Иркутская область, г. Иркутск, ул. Лескова, д. 59	249,6	249,6	частная	Земли населенных пунктов	жилой дом	жилой дом	2, деревянный	0	0	0	249,6	249,6				
г. Иркутск	18.36.000009.1960	18.36.000009.1960	сооружение	утилитарный	домовладения	Иркутская область, г. Иркутск, ул. Лескова, д. 59	82,5	82,5	частная	Земли населенных пунктов	сооружение	сооружение		0	0	0	0	82,5				
г. Иркутск	18.36.000009.2360	18.36.000009.2360	земельный участок	утилитарный	домовладения	Иркутская область, г. Иркутск, Ленинский район, ул. Шевченко, 55	800	800	частная	Земли населенных пунктов	под строительство индивидуального жилого дома	жилой дом		0	0	0	800	800	1006,024			
г. Иркутск	18.36.000009.1960	18.36.000009.1960	сооружение	утилитарный	домовладения	Иркутская область, г. Иркутск, Ленинский район, ул. Шевченко, 55	66,5	66,5	частная	Земли населенных пунктов	сооружение	сооружение		0	0	0	66,5	66,5				
г. Иркутск	18.36.000009.2233	18.36.000009.2233	земельный участок	утилитарный	домовладения	Иркутская область, г. Иркутск, Ленинский район, ул. Шевченко, 60, 60а	146	146	частная	Земли населенных пунктов	жилой дом	жилой дом		0	0	0	146	146	146			
г. Иркутск	18.36.000009.2233	18.36.000009.2233	сооружение	утилитарный	домовладения	Иркутская область, г. Иркутск, ул. Лескова, 61	42	42	частная	Земли населенных пунктов	сооружение	сооружение		0	0	0	42	42				
г. Иркутск	18.36.000009.2233	18.36.000009.2233	земельный участок	утилитарный	домовладения	Иркутская область, г. Иркутск, ул. Лескова, 61	788	788	частная	Земли населенных пунктов	Взнос поддомовладения индивидуальной жилой застройкой	жилой дом		0	0	0	512,2	788	992,2375			
г. Иркутск	18.36.000009.992	18.36.000009.992	сооружение	утилитарный	домовладения	Иркутская область, г. Иркутск, ул. Лескова, 61	63	63	частная	Земли населенных пунктов	жилой дом	жилой дом		0	0	0	0	63				
г. Иркутск	18.36.000009.26103	18.36.000009.26103	земельный участок	утилитарный	домовладения	Иркутская область, г. Иркутск, ул. Лескова, 61	41,25	41,25	частная	Земли населенных пунктов	сооружение	сооружение		0	0	0	41,25	41,25				
г. Иркутск	18.36.000009.992	18.36.000009.992	земельный участок	утилитарный	домовладения	Иркутская область, г. Иркутск, ул. Лескова, 61	681	681	частная	Земли населенных пунктов	для эксплуатации индивидуального жилого дома	жилой дом		0	0	0	442,65	681	858,9998			
г. Иркутск	18.36.000009.20758	18.36.000009.20758	дом	утилитарный	домовладения	Иркутская область, г. Иркутск, ул. Лескова, д. 63	80,5	80,5	частная	Земли населенных пунктов	жилой дом	жилой дом	2, деревянный	0	0	0	0	80,5				
г. Иркутск	18.36.000009.2334	18.36.000009.2334	сооружение	утилитарный	домовладения	Иркутская область, г. Иркутск, ул. Лескова, д. 63	39	39	частная	Земли населенных пунктов	сооружение	сооружение		0	0	0	39	39				
г. Иркутск	18.36.000009.24930	18.36.000009.24930	земельный участок	утилитарный	домовладения	Иркутская область, г. Иркутск, ул. Лескова, 65	721	721	частная	Земли населенных пунктов	Взнос поддомовладения индивидуальной жилой застройкой	жилой дом		0	0	0	144,2	721	910,6518			
г. Иркутск	18.36.000009.20758	18.36.000009.20758	дом	утилитарный	домовладения	Иркутская область, г. Иркутск, Ленинский район, ул. Лескова, 67	66,5	66,5	частная	Земли населенных пунктов	жилой дом	жилой дом	1, деревянный	0	0	0	0	66,5				
г. Иркутск	18.36.000009.20758	18.36.000009.20758	земельный участок	утилитарный	домовладения	Иркутская область, г. Иркутск, Ленинский район, ул. Лескова, 67	792	792	частная	Земли населенных пунктов	для эксплуатации существующего индивидуального жилого дома со служебно-хозяйственными строениями	жилой дом		0	0	0	86	792	1001,332			
г. Иркутск	18.36.000009.2508	18.36.000009.2508	дом	утилитарный	домовладения	Иркутская область, г. Иркутск, Ленинский район, ул. Шевченко, 62	65	65	частная	Земли населенных пунктов	жилой дом	жилой дом		0	0	0	0	65				
г. Иркутск	18.36.000009.24874	18.36.000009.24874	земельный участок	утилитарный	домовладения	Иркутская область, г. Иркутск, Ленинский район, ул. Шевченко, 62	896	896	частная	Земли населенных пунктов	под эксплуатацию существующего индивидуального жилого дома со служебно-хозяйственными строениями	жилой дом		0	0	0	243,8	896	881,7961			
г. Иркутск	18.36.000009.2330	18.36.000009.2330	дом	утилитарный	домовладения	Иркутская область, г. Иркутск, ул. Шевченко, 64	176,8	176,8	частная	Земли населенных пунктов	жилой дом	жилой дом	2, деревянный	0	0	0	0	176,8				
г. Иркутск	18.36.000009.27453	18.36.000009.27453	земельный участок	утилитарный	домовладения	Иркутская область, г. Иркутск, ул. Шевченко, д.64	500	500	частная	Земли населенных пунктов	Взнос поддомовладения индивидуальной жилой застройкой	жилой дом		0	0	0	325	500	634,1			
г. Иркутск	18.36.000009.995	18.36.000009.995	земельный участок	утилитарный	домовладения	Иркутская обл., г. Иркутск, ул. Лескова, 69	60,6	60,6	частная	Земли населенных пунктов	жилой дом	жилой дом	2, кирпичный	0	0	0	0	60,6				
г. Иркутск	18.36.000009.995	18.36.000009.995	земельный участок	утилитарный	домовладения	Иркутская обл., г. Иркутск, ул. Лескова, 69	813	813	частная	Земли населенных пунктов	под эксплуатацию существующего индивидуального жилого дома со служебно-хозяйственными строениями	жилой дом		0	0	0	0	813	1028,792			
г. Иркутск																						



Район	Кадастровый номер объекта	Кадастровый номер земельного участка, на котором расположен объект	Тип (вид) объекта недвижимости (земельный участок, здание, сооружение или, подпадающее под действие)	Статус объекта	Вид деятельности	Адрес	Площадь объекта, кв. м	Площадь застроенной территории, кв. м (на уровне)	Форма собственности	Категория земель	Разрешенный вид использования	Наименование ОКС	Характеристики ОКС (этажность, материал, количество)	Вид назначения по назначению	4000	4400	4800	5200	5600	6000	Кадастровая стоимость участка, руб.	примечание
г. Иркутск	18.36.000009.2556	18.36.000009.2556	земельный участок	утилитарный	домовладения	Иркутская область, г. Иркутск, Ленинский район, Бонсов, ул. Трактовая, 66-а	723	723	частная	Земли населенных пунктов	под эксплуатацию существующего индивидуального жилого дома со служебно-хозяйственными строениями				0	0	0	715,77	723	723	920,7116	
г. Иркутск	18.36.000009.2556	18.36.000009.2556	дом	-	домовладения	Иркутская область, г. Иркутск, Ленинский район, Бонсов, ул. Трактовая, 66-а	51	51	-	Земли населенных пунктов	жилой дом				0	0	0	51	51	51		
г. Иркутск	18.36.000009.26133	18.36.000009.26133	дом	-	домовладения	Российская Федерация, Иркутская область, город Иркутск, улица Шеленино, земельный участок 65	183,25	183,25	-	Земли населенных пунктов	жилой дом				0	0	0	183,25	183,25	183,25		2шт
г. Иркутск	18.36.000009.26133	18.36.000009.26133	сооружение	-	домовладения	Российская Федерация, Иркутская область, город Иркутск, улица Шеленино, земельный участок 65	42,5	42,5	-	Земли населенных пунктов	сооружение				0	0	0	42,5	42,5	42,5		
г. Иркутск	18.36.000009.26200	18.36.000009.26200	земельный участок	утилитарный	домовладения	Иркутская область, г. Иркутск, ул. Шеленино, д. 65	400	400	частная	Земли населенных пунктов	под эксплуатацию существующего индивидуального жилого дома со служебно-хозяйственными строениями				0	0	0	340	400	400	508,768	
г. Иркутск	18.36.000009.28278	18.36.000009.28278	дом	-	домовладения	Иркутская область, г. Иркутск, ул. Шеленино, д. 65	66,8	66,8	частная	Земли населенных пунктов	жилой дом		1, прочие материалы		0	0	0	66,8	66,8	66,8		
г. Иркутск	18.36.000009.28278	18.36.000009.28278	сооружение	-	домовладения	Иркутская область, г. Иркутск, ул. Шеленино, д. 65	90	90	-	Земли населенных пунктов	сооружение				0	0	0	90	90	90		
г. Иркутск	18.36.000009.28278	18.36.000009.28278	земельный участок	утилитарный	домовладения	Иркутская область, г. Иркутск, территория Бонсов, улица Трактовая	400	400	частная	Земли населенных пунктов	под эксплуатацию существующего индивидуального жилого дома со служебно-хозяйственными строениями				0	0	100	400	400	400	509,228	
г. Иркутск	18.36.000009.28278	18.36.000009.28278	земельный участок	утилитарный	домовладения	Иркутская область, г. Иркутск, территория Бонсов, улица Трактовая	447	447	частная	Земли населенных пунктов	под эксплуатацию существующего индивидуального жилого дома со служебно-хозяйственными строениями				0	0	111,75	447	447	447	569,2364	
г. Иркутск	18.36.000009.26197	18.36.000009.26197	дом	-	домовладения	Иркутская область, г. Иркутск, территория Бонсов, ул. Трактовая, д. 64	124,1	124,1	частная	Земли населенных пунктов	жилой дом			2, прочие материалы	0	0	0	124,1	124,1	124,1		
г. Иркутск	18.36.000009.26197	18.36.000009.26197	сооружение	-	домовладения	Иркутская область, г. Иркутск, территория Бонсов, ул. Трактовая, д. 64	104	104	-	Земли населенных пунктов	сооружение				0	0	104	104	104	104		
г. Иркутск	18.36.000009.21417	18.36.000009.21417	земельный участок	утилитарный	домовладения	Иркутская обл., г. Иркутск, п. Бонсов, ул. Трактовая, 62	928	928	частная	Земли населенных пунктов	индивидуальный жилой дом				0	0	502,12	833,2	928	928	1180,917	
г. Иркутск	18.36.000009.21417	18.36.000009.21417	дом	-	домовладения	Иркутская обл., г. Иркутск, п. Бонсов, ул. Трактовая, 62	73,5	73,5	-	Земли населенных пунктов	жилой дом				0	0	73,5	73,5	73,5			
г. Иркутск	18.36.000009.21417	18.36.000009.21417	сооружение	-	домовладения	Иркутская обл., г. Иркутск, п. Бонсов, ул. Трактовая, 62	120	120	-	Земли населенных пунктов	сооружение				0	0	120	120	120			
г. Иркутск	18.36.000009.21415	18.36.000009.21415	земельный участок	утилитарный	домовладения	Иркутская обл., г. Иркутск, п. Бонсов, ул. Трактовая, 60	942	942	частная	Земли населенных пунктов	индивидуальный жилой дом				0	0	734,76	942	942	942	1198,073	
г. Иркутск	18.36.000009.21415	18.36.000009.21415	дом	-	домовладения	Иркутская обл., г. Иркутск, п. Бонсов, ул. Трактовая, 60	87,75	87,75	-	Земли населенных пунктов	жилой дом				0	0	87,75	87,75	87,75			
г. Иркутск	18.36.000009.21415	18.36.000009.21415	сооружение	-	домовладения	Иркутская обл., г. Иркутск, п. Бонсов, ул. Трактовая, 60	147,75	147,75	-	Земли населенных пунктов	сооружение				0	0	147,75	147,75	147,75		2шт	
г. Иркутск	18.36.000009.1969	18.36.000009.1969	земельный участок	утилитарный	домовладения	Иркутская область, г. Иркутск, ул. Шеленино, 63	510	510	частная	Земли населенных пунктов	индивидуальный жилой дом				0	0	0	408	510	510	547,7561	
г. Иркутск	18.36.000009.1969	18.36.000009.1969	дом	-	домовладения	Иркутская область, г. Иркутск, ул. Шеленино, 63	44	44	-	Земли населенных пунктов	жилой дом				0	0	0	44	44	44		
г. Иркутск	18.36.000009.1969	18.36.000009.1969	сооружение	-	домовладения	Иркутская область, г. Иркутск, ул. Шеленино, 63	192	192	-	Земли населенных пунктов	жилой дом				0	0	0	192	192	192		
г. Иркутск	18.36.000009.21081	18.36.000009.21081	земельный участок	утилитарный	домовладения	Иркутская область, г. Иркутск	840	840	-	Земли населенных пунктов	для эксплуатации существующего индивидуального жилого дома со служебно-хозяйственными строениями				0	0	0	840	840	840	1067,606	
г. Иркутск	18.36.000009.21081	18.36.000009.21081	дом	-	домовладения	Иркутская область, г. Иркутск	71,5	71,5	-	Земли населенных пунктов	жилой дом				0	0	0	71,5	71,5	71,5		
г. Иркутск	18.36.000009.21080	18.36.000009.21080	земельный участок	утилитарный	домовладения	Российская Федерация, Иркутская область, город Иркутск, территория Бонсов, улица Трактовая, 54а	876	876	частная	Земли населенных пунктов	для эксплуатации существующего индивидуального жилого дома со служебно-хозяйственными строениями				0	0	0	858,48	876	876	1110,759	
г. Иркутск	18.36.000009.27421	18.36.000009.27421	дом	-	домовладения	Российская Федерация, Иркутская область, город Иркутск, территория Бонсов, ул. Трактовая, д. 54	79,2	79,2	частная	Земли населенных пунктов	жилой дом			1, деревянные	0	0	0	79,2	79,2	79,2		
г. Иркутск	18.36.000009.27421	18.36.000009.27421	земельный участок	утилитарный	домовладения	Российская Федерация, Иркутская область, г. Иркутск, ул. Трактовая, 54	1795	1795	частная	Земли населенных пунктов	для индивидуального жилищного строительства				0	0	0	1525,75	1795	1795	2272,165	
г. Иркутск	18.36.000009.27421	18.36.000009.27421	дом	-	домовладения	Российская Федерация, Иркутская область, г. Иркутск, ул. Трактовая, 54	95	95	-	Земли населенных пунктов	жилой дом				0	0	0	95	95	95		
г. Иркутск	18.36.000009.27421	18.36.000009.27421	сооружение	-	домовладения	Российская Федерация, Иркутская область, г. Иркутск, ул. Трактовая, 54	58	58	-	Земли населенных пунктов	сооружение				0	0	0	58	58	58		
г. Иркутск	18.36.000009.2470	18.36.000009.2470	земельный участок	утилитарный	домовладения	Иркутская обл., г. Иркутск, Бонсов, ул. Трактовая, 52	1390	1390	-	Земли населенных пунктов	под эксплуатацию существующего индивидуального жилого дома со служебно-хозяйственными строениями				0	0	51,986	649,823	1181,5	1390	1737,043	
г. Иркутск	18.36.000009.24927	18.36.000009.24927	дом	-	домовладения	Иркутская область, г. Иркутск, тер. Бонсов, ул. Трактовая, д. 52	77,2	77,2	частная	Земли населенных пунктов	жилой дом			1, деревянные	0	0	0	77,2	77,2	77,2		
г. Иркутск	18.36.000009.24928	18.36.000009.24928	дом	-	домовладения	Иркутская обл., г. Иркутск, тер. Бонсов, ул. Трактовая, д. 52	52,1	52,1	частная	Земли населенных пунктов	жилой дом			1, деревянные	0	0	0	52,1	52,1	52,1		
г. Иркутск	18.36.000009.2444	18.36.000009.2444	земельный участок	утилитарный	домовладения	Иркутская обл., г. Иркутск, Бонсов, ул. Трактовая, 50	956	956	частная	Земли населенных пунктов	под эксплуатацию существующего индивидуального жилого дома со служебно-хозяйственными строениями				0	0	22,3465	446,93	812,6	956	1205,851	
г. Иркутск	18.36.000009.2444	18.36.000009.2444	дом	-	домовладения	Иркутская обл., г. Иркутск, Бонсов, ул. Трактовая, 50	59,5	59,5	-	Земли населенных пунктов	жилой дом				0	0	0	59,5	59,5	59,5		
г. Иркутск	18.36.000009.21963	18.36.000009.21963	сооружение	-	домовладения	Иркутская обл., г. Иркутск, Бонсов, ул. Трактовая, 50	120	120	-	Земли населенных пунктов	сооружение				0	0	0	120	120	120		
г. Иркутск	18.36.000009.21313	18.36.000009.21313	земельный участок	утилитарный	домовладения	Иркутская обл., г. Иркутск, ул. Шеленино, 59	979	979	-	Земли населенных пунктов	для индивидуального жилищного строительства				0	0	575,852	959,42	979	979	1233,237	
г. Иркутск	18.36.000009.21919	18.36.000009.21919	земельный участок	утилитарный	домовладения	Иркутская обл., г. Иркутск, ул. Шеленино, д. 59	32,1	32,1	-	Земли населенных пунктов	жилой дом			1, рубленные	0	0	0	32,1	32,1	32,1		
г. Иркутск	18.36.000009.20934	18.36.000009.20934	земельный участок	утилитарный	домовладения	Иркутск ул. Шеленино	70	70	-	Земли населенных пунктов	под эксплуатацию существующего индивидуального жилого дома со служебно-хозяйственными строениями				0	0	0	70	70	70		
г. Иркутск	18.36.000009.20934	18.36.000009.20934	дом	-	домовладения	Иркутская область, г. Иркутск	810	810	частная	Земли населенных пунктов	жилой дом				0	0	0	810	810	810	1019,093	
г. Иркутск	18.36.000009.23975	18.36.000009.23975	земельный участок	утилитарный	домовладения	Иркутская область, г. Иркутск, Бонсов, ул. Трактовая, д. 48	43	43	частная	Земли населенных пунктов	жилой дом			1, прочие материалы	0	0	0	43	43	43		
г. Иркутск	18.36.000009.21393	18.36.000009.21393	сооружение	-	домовладения	Иркутская область, г. Иркутск	105	105	-	Земли населенных пунктов	сооружение				0	0	0	105	105	105		
г. Иркутск	18.36.000009.21393	18.36.000009.21393	земельный участок	утилитарный	домовладения	Иркутская область, г. Иркутск	472	472	-	Земли населенных пунктов	под эксплуатацию существующего индивидуального жилого дома со служебно-хозяйственными строениями				0	0	0	354	472	472	594,3896	
г. Иркутск	18.36.000009.21320	18.36.000009.21320	дом	-	домовладения	Иркутская область, г. Иркутск, тер. Бонсов, ул. Трактовая, д. 48/1	142,8	142,8	-	Земли населенных пунктов	жилой дом			2, деревянные	0	0	0	142,8	142,8	142,8		
г. Иркутск	18.36.000009.21392	18.36.000009.21392	сооружение	-	домовладения	Иркутская область, г. Иркутск, тер. Бонсов, ул. Трактовая, д. 48/1	94,5	94,5	-	Земли населенных пунктов	сооружение				0	0	0	94,5	94,5	94,5		
г. Иркутск	18.36.000009.21392	18.36.000009.21392	сооружение	-	домовладения	Иркутская область, г. Иркутск	388	388	частная	Земли населенных пунктов	под эксплуатацию существующего индивидуального жилого дома со служебно-хозяйственными строениями				0	0	0	358,2	388	388	500,9393	
г. Иркутск	18.36.000009.21471	18.36.000009.21471	дом	-	домовладения	Иркутская обл., г. Иркутск, тер. Бонсов, ул. Трактовая, 48/2	177,5	177,5	частная	Земли населенных пунктов	жилой дом			2, рубленные	0	0	0	177,5	177,5	177,5		
г. Иркутск	18.36.000009.3433	18.36.000009.3433	земельный участок	утилитарный	под автомобильную дорогу	Иркутская область, г. Иркутск, Ленинский район, ул. Трактовая, пос. Бонсов	3463,3	31160,7	-	Земли населенных пунктов	под автомобильную дорогу, временные сооружения и сети инженерно-технического обеспечения				71,79425	717,9425	897,4282	14957,14	18696,42	81160,7	26113,71	
г. Иркутск	18.36.000009.26255	18.36.000009.26255	земельный участок	утилитарный	под автомобильную дорогу	Иркутская область, г. Иркутск, ул. Шеленино	13192	8574,8	собственность публично-правовых образований	Земли населенных пунктов	под автомобильную дорогу общего пользования, временные сооружения и сети инженерно-технического обеспечения				0	0	0	1071,85	4287,4	8574,8	14548,27	
г. Иркутск	18.36.000008.750	18.36.000008.750	земельный участок	утилитарный	энергетика	Иркутская область, г. Иркутск, Ленинский район, в границах ул. 3-й Мететской и ул. Зои Космодемьянской	25790	25332,1	-	Земли населенных пунктов	подстанции				0	0	0	0	0	25332,1	32968,33	
г. Иркутск	18.36.000008.842	18.36.000008.842	земельный участок	утилитарный	инфраструктура	Иркутская область, г. Иркутск, Ленинский район, в границах ул. 3-й Мететской и ул. Зои Космодемьянской	639917															





Район	Кадастровый номер участка	Кадастровый номер земельного участка, на котором расположен объект	Тип (вид) объекта недвижимости	Статус участка	Вид деятельности	Адрес	Площадь участка, кв. м	Площадь застроенной территории, кв. м (на уровне)	Форма собственности	Категория земель	Разрешенный вид использования	Наименование ОКС	Характеристики ОКС (этажность, материал, количество)	Вид негосударственного образования	4000	4400	4800	5200	5600	6000	Кадастровая стоимость участка, руб.	Примечание	
г. Иркутск	38.36.000008.9531	38.36.000008.9531	земельный участок	учетный	деможизнь	Российская Федерация, Иркутская область, городской округ город Иркутск, город Иркутск, улица Метевская, земельный участок 150	706	706	частная	Земли населенных пунктов	для строительства индивидуального жилого дома				0	0	0	0	706	706	728,644		
г. Иркутск	38.36.000008.5597	38.36.000008.5597	земельный участок	учетный	деможизнь	Иркутская область, г. Иркутск, ул. Метевская	740	740	частная	Земли населенных пунктов	для строительства индивидуального жилого дома				0	0	0	444	740	740	926,202		
г. Иркутск	38.36.000008.1029	38.36.000008.8709	земельный участок	учетный	деможизнь	Иркутская область, г. Иркутск, Ленинский район, ул. Курганская	931	931	частная	Земли населенных пунктов	для строительства индивидуального жилого дома				0	0	0	279,3	931	931	1167,4		
г. Иркутск	38.36.000008.7415	38.36.000008.8709	земельный участок	учетный	деможизнь	Российская Федерация, Иркутская область, город Иркутск, улица Курганская, дом 1/1	171,7	171,7	частная	Земли населенных пунктов		жилой дом	2-этажный кирпичный		0	0	0	0	171,7	171,7			
г. Иркутск	38.36.000008.7515	38.36.000008.8715	земельный участок	учетный	деможизнь	Российская Федерация, Иркутская область, город Иркутск, улица Курганская, 1/3	725	725	частная	Земли населенных пунктов	под эксплуатацию индивидуального жилого дома со служебно-хозяйственными строениями				0	0	0	0	725	725	911,7528		
г. Иркутск	38.36.000008.8768	38.36.000008.8715	дом	учетный	деможизнь	Российская Федерация, Иркутская область, г. Иркутск, ул. Курганская, д. 1/3	59,7	59,7	частная	Земли населенных пунктов		жилой дом	1-этажный кирпичный		0	0	0	0	59,7	59,7			
г. Иркутск	38.36.000008.7516	38.36.000008.8716	сооружение	учетный	деможизнь		63	63	частная	Земли населенных пунктов		сооружение			0	0	0	0	63	63			
г. Иркутск	38.36.000008.7516	38.36.000008.8716	земельный участок	учетный	деможизнь	Российская Федерация, Иркутская область, город Иркутск, улица Курганская, 1	1242	1242	частная	Земли населенных пунктов	под эксплуатацию индивидуального жилого дома со служебно-хозяйственными строениями				0	0	0	37,26	1242	1242	1564,249		
г. Иркутск	38.36.000008.7516	38.36.000008.8716	дом	учетный	деможизнь	Российская Федерация, Иркутская область, город Иркутск, улица Курганская, 1	120,75	120,75	частная	Земли населенных пунктов		жилой дом			0	0	0	120,75	120,75	120,75			
г. Иркутск	38.36.000008.367	38.36.000008.8787	земельный участок	учетный	деможизнь	Иркутская обл., г. Иркутск, ул. Курганская, 3	1250	1250	частная	Земли населенных пунктов	для индивидуального жилищного строительства				0	0	0	500	1250	1250	1572,868		
г. Иркутск	38.36.000008.367	38.36.000008.8787	дом	учетный	деможизнь	Иркутская обл., г. Иркутск, ул. Курганская, 3	49,5	49,5	частная	Земли населенных пунктов		жилой дом			0	0	0	0	49,5	49,5			
г. Иркутск	38.36.000008.367	38.36.000008.8787	сооружение	учетный	деможизнь	Иркутская обл., г. Иркутск, ул. Курганская, 3	37,5	37,5	частная	Земли населенных пунктов		сооружение			0	0	0	0	37,5	37,5			
г. Иркутск	38.36.000008.8710	38.36.000008.8710	земельный участок	учетный	деможизнь	Иркутская область, г. Иркутск, Ленинский район, ул. Метевская, 11	2421	2421	частная	Земли населенных пунктов	для эксплуатации индивидуального жилого дома				0	0	0	0	172,3625	1815,75	2421	3020,561	
г. Иркутск	38.36.000008.8710	38.36.000008.8710	дом	учетный	деможизнь	Иркутская область, г. Иркутск, Ленинский район, ул. Метевская, 11	68,25	68,25	частная	Земли населенных пунктов		жилой дом			0	0	0	0	0	0			
г. Иркутск	38.36.000008.8710	38.36.000008.8710	сооружение	учетный	деможизнь	Иркутская область, г. Иркутск, Ленинский район, ул. Метевская, 11	42	42	частная	Земли населенных пунктов		сооружение			0	0	0	0	0	0			
г. Иркутск	38.36.000008.8710	38.36.000008.8710	дом	учетный	деможизнь	Иркутская область, г. Иркутск, Ленинский район, ул. Метевская, 11	52	52	частная	Земли населенных пунктов		жилой дом			0	0	0	0	0	0			
г. Иркутск	38.36.000008.8710	38.36.000008.8710	сооружение	учетный	деможизнь		84	84	частная	Земли населенных пунктов		сооружение			0	0	0	0	0	84	84		
г. Иркутск	38.36.000008.369	38.36.000008.8789	земельный участок	учетный	деможизнь	Иркутская обл., г. Иркутск, ул. Курганская, 5	1805	1805	частная	Земли населенных пунктов	для индивидуального жилищного строительства				0	0	0	1768,9	1805	1805	2267,297		
г. Иркутск	38.36.000008.369	38.36.000008.8789	дом	учетный	деможизнь	Иркутская обл., г. Иркутск, ул. Курганская, 5	170	170	частная	Земли населенных пунктов		жилой дом			0	0	0	0	170	170			
г. Иркутск	38.36.000008.8275	38.36.000008.8275	земельный участок	учетный	деможизнь	Российская Федерация, Иркутская область, город Иркутск, улица Курганская, 7	793	793	частная	Земли населенных пунктов	индивидуальный жилой дом				0	0	0	753,35	793	793	996,23		
г. Иркутск	38.36.000008.8275	38.36.000008.8275	сооружение	учетный	деможизнь	Российская Федерация, Иркутская область, город Иркутск, улица Курганская, 8	77	77	частная	Земли населенных пунктов		сооружение			0	0	0	0	77	77			
г. Иркутск	38.36.000008.8274	38.36.000008.8274	земельный участок	учетный	деможизнь	Российская Федерация, Иркутская область, город Иркутск, улица Курганская, 7а	717	717	частная	Земли населенных пунктов	индивидуальный жилой дом				0	0	0	537,75	717	717	900,5735		
г. Иркутск	38.36.000008.8673	38.36.000008.8274	дом	учетный	деможизнь	Российская Федерация, Иркутская область, городской округ город Иркутск, город Иркутск, улица Курганская, дом 7а	97,2	97,2	частная	Земли населенных пунктов		жилой дом	2-этажный кирпичный		0	0	0	0	97,2	97,2	97,2		
г. Иркутск	38.36.000008.8673	38.36.000008.8274	дом	учетный	деможизнь	Российская Федерация, Иркутская область, городской округ город Иркутск, город Иркутск, улица Курганская, дом 5	82,5	82,5	частная	Земли населенных пунктов		жилой дом			0	0	0	0	82,5	82,5	82,5		
г. Иркутск	38.36.000008.8293	38.36.000008.8293	земельный участок	учетный	деможизнь	Российская Федерация, Иркутская область, город Иркутск, улица Метевская, 96	2000	2000	частная	Земли населенных пунктов	для индивидуального жилищного строительства				0	0	0	0	90	1500	2000	2401,74	
г. Иркутск	38.36.000008.8293	38.36.000008.8293	дом	учетный	деможизнь	Российская Федерация, Иркутская область, город Иркутск, улица Метевская, 96	72	72	частная	Земли населенных пунктов		жилой дом			0	0	0	0	0	0	72		
г. Иркутск	38.36.000008.8293	38.36.000008.8293	сооружение	учетный	деможизнь	Российская Федерация, Иркутская область, город Иркутск, улица Метевская, 96	187,5	187,5	частная	Земли населенных пунктов		сооружение			0	0	0	0	0	0	72	187,5	Земельный участок
г. Иркутск	38.36.000008.8504	38.36.000008.8504	земельный участок	учетный	деможизнь	Российская Федерация, Иркутская область, город Иркутск, ул. Метевская	1674	1674	частная	Земли населенных пунктов	для индивидуального жилищного строительства				0	0	0	0	666,5555	83,4444	1674	2083,611	
г. Иркутск	38.36.000008.371	38.36.000008.8271	земельный участок	учетный	деможизнь	Иркутская область, г. Иркутск, ул. Курганская, 9	800	800	частная	Земли населенных пунктов	для строительства индивидуального жилого дома				0	0	0	0	760	800	800	1002,392	
г. Иркутск	38.36.000008.371	38.36.000008.8271	дом	учетный	деможизнь	Иркутская область, г. Иркутск, ул. Курганская, 9	36	36	частная	Земли населенных пунктов		жилой дом			0	0	0	0	36	36	36		
г. Иркутск	38.36.000008.373	38.36.000008.8273	земельный участок	учетный	деможизнь	Иркутская область, г. Иркутск, ул. Курганская, 11	1922	1922	частная	Земли населенных пунктов	индивидуальный жилой дом				0	0	0	0	1537,6	1922	1922	2407,055	
г. Иркутск	38.36.000008.8769	38.36.000008.8273	дом	учетный	деможизнь	Иркутская область, г. Иркутск, ул. Курганская, 11	137,8	137,8	частная	Земли населенных пунктов		жилой дом	2-этажный кирпичный		0	0	0	0	137,8	137,8			
г. Иркутск	38.36.000008.8769	38.36.000008.8273	сооружение	учетный	деможизнь	Иркутская область, г. Иркутск, ул. Курганская, 11	133,5	133,5	частная	Земли населенных пунктов		сооружение			0	0	0	0	133,5	133,5	133,5		Земельный участок
г. Иркутск	38.36.000008.9175	38.36.000008.8275	земельный участок	учетный	деможизнь	Российская Федерация, Иркутская область, г. Иркутск, ул. Метевская, 7/1	1756	1756	частная	Земли населенных пунктов	для индивидуального жилищного строительства				0	0	0	0	860,44	1229,2	1756	2189,516	
г. Иркутск	38.36.000008.8474	38.36.000008.8275	дом	учетный	деможизнь	Иркутская область, г. Иркутск, ул. Метевская, д. 7/1	81,9	81,9	частная	Земли населенных пунктов		жилой дом	2-этажный кирпичный		0	0	0	0	0	0	81,9		
г. Иркутск	38.36.000008.879	38.36.000008.8279	сооружение	учетный	деможизнь	Иркутская область, г. Иркутск, ул. Метевская, 7	70	70	частная	Земли населенных пунктов		сооружение			0	0	0	0	0	0	70		
г. Иркутск	38.36.000008.879	38.36.000008.8279	земельный участок	учетный	деможизнь	Иркутская область, г. Иркутск, Ленинский район, ул. Метевская, 7	1306	1306	частная	Земли населенных пунктов	под эксплуатацию индивидуального жилого дома со служебно-хозяйственными строениями				0	0	0	0	718,3	1306	1621,451		
г. Иркутск	38.36.000008.879	38.36.000008.8279	дом	учетный	деможизнь	Иркутская область, г. Иркутск, Ленинский район, ул. Метевская, 7	64	64	частная	Земли населенных пунктов		жилой дом			0	0	0	0	0	0	64		
г. Иркутск	38.36.000008.879	38.36.000008.8279	сооружение	учетный	деможизнь	Иркутская область, г. Иркутск, Ленинский район, ул. Метевская, 7	54	54	частная	Земли населенных пунктов		сооружение			0	0	0	0	0	0	54		
г. Иркутск	38.36.000008.782	38.36.000008.8782	земельный участок	учетный	деможизнь	Иркутская область, г. Иркутск, Ленинский район, ул. Метевская, 5	1463	1463	частная	Земли населенных пунктов	под эксплуатацию индивидуального жилого дома со служебно-хозяйственными строениями				0	0	0	0	409,64	1463	1814,032		
г. Иркутск	38.36.000008.782	38.36.000008.8782	дом	учетный	деможизнь	Иркутская область, г. Иркутск, Ленинский район, ул. Метевская, 5	161,5	161,5	частная	Земли населенных пунктов		жилой дом			0	0	0	0	0	0	161,5		
г. Иркутск	38.36.000008.782	38.36.000008.8782	сооружение	учетный	деможизнь	Иркутская область, г. Иркутск, Ленинский район, ул. Метевская, 5	402	402	частная	Земли населенных пунктов		сооружение			0	0	0	0	0	0	54	502	Земельный участок
г. Иркутск	38.36.000008.41	38.36.000008.841	земельный участок	учетный	деможизнь	Иркутская обл., г. Иркутск, ул. Курганская, 13	1640	1640	частная	Земли населенных пунктов	индивидуальный жилой застройщик				0	0	0	0	1394	1640	1640	2051,87	
г. Иркутск	38.36.000008.839	38.36.000008.841	дом	учетный	деможизнь	Российская Федерация, Иркутская область, г. Иркутск, ул. Курганская, 13	134,3	134,3	частная	Земли населенных пунктов		жилой дом	2-этажный кирпичный		0	0	0	0	134,3	134,3			
г. Иркутск	38.36.000008.8351	38.36.000008.8351	земельный участок	учетный	деможизнь	Российская Федерация, Иркутская область, город Иркутск, улица Курганская	613	613	частная	Земли населенных пунктов	для индивидуального жилищного строительства				0	0	0	0	104,21	521,06	613	765,939	
г. Иркутск	38.36.000008.8485	38.36.000008.8351	дом	учетный	деможизнь	Российская Федерация, Иркутская область, г. Иркутск, ул. Курганская, дом 15	83,2	83,2	частная	Земли населенных пунктов		жилой дом	2-этажный кирпичный		0	0	0	0	0	0	83,2	83,2	
г. Иркутск	38.36.000008.8350	38.36.000008.8350	земельный участок	учетный	деможизнь	Российская Федерация, Иркутская область, городской округ город Иркутск, город Иркутск, улица Курганская, 12а	1226	1226	частная	Земли населенных пунктов	для индивидуального жилищного строительства				0	0	0	0	392,32	980,8	1226	1530,918	
г. Иркутск	38.36.000008.9435	38.36.000008.8350	дом	учетный	деможизнь	Российская Федерация, Иркутская область, городской округ город Иркутск, г. Иркутск, ул. Курганская, д. 15а	187,9	187,9	частная	Земли населенных пунктов		жилой дом	2-этажный кирпичный		0	0	0	0	187,9				

Район	Кадастровый номер участка	Кадастровый номер земельного участка, на котором расположен объект	Тип (вид) объекта недвижимости (составляющая земельного участка, на котором расположен объект)	Статус участка	Вид деятельности	Адрес	Площадь участка, кв. м	Площадь застроенной территории, кв. м (на уровне)	Форма собственности	Категория земель	Разрешенный вид использования	Наименование ОПС	Характеристики ОПС (площадь, материал, количество)	Вид негосударственного жилищного строительства	4000	4400	4800	5200	5600	6000	Кадастровая стоимость участка, тыс. руб.	примечание
г. Иркутск	18-36-00008-8533	18-36-00000-85333	земельный участок	утилитарный	домовладения	Российская Федерация, Иркутская область, город-район Иркутск, город-район Иркутск, ул. Курганская, 19	612	612	частная	Земли населенных пунктов	Для индивидуального жилищного строительства				0	0	0	183,6	612	612	760,9970	
г. Иркутск	18-36-00000-85333	18-36-00000-85333	дом	-	домовладения	Российская Федерация, Иркутская область, город-район Иркутск, город-район Иркутск, ул. Курганская, 19	55	55	-	Земли населенных пунктов	-	жилой дом			0	0	0	0	55	55		
г. Иркутск	18-36-00000-85333	18-36-00000-85333	сооружение	-	домовладения	Российская Федерация, Иркутская область, город-район Иркутск, город-район Иркутск, ул. Курганская, 19	52	52	-	Земли населенных пунктов	-	сооружение			0	0	0	0	52	52		
г. Иркутск	18-36-00008-8532	18-36-00000-85332	земельный участок	утилитарный	домовладения	Российская Федерация, Иркутская область, город-район Иркутск, город-район Иркутск, ул. Курганская, 19	612	612	частная	Земли населенных пунктов	Для индивидуального жилищного строительства				0	0	0	0	275,4	612	759,6634	
г. Иркутск	18-36-00008-8534	18-36-00000-85334	земельный участок	утилитарный	домовладения	Российская Федерация, Иркутская область, город-район Иркутск, город-район Иркутск, ул. Курганская, 19	306	306	частная	Земли населенных пунктов	Для индивидуального жилищного строительства				0	0	0	46,96	248,8	306	379,374	
г. Иркутск	18-36-00008-5165	18-36-00000-85165	земельный участок	утилитарный	домовладения	Иркутская область, г. Иркутск, Ленинский район, ул. Метехская, 19	487	487	частная	Земли населенных пунктов	для эксплуатации существующего индивидуального жилого дома со служебно-хозяйственными строениями				0	0	0	17,045	170,45	487	607,9742	
г. Иркутск	18-36-00000-85165	18-36-00000-85165	сооружение	-	домовладения	Иркутская область, г. Иркутск, Ленинский район, ул. Метехская, 19	35	35	-	Земли населенных пунктов	-	сооружение			0	0	0	0	35	35		
г. Иркутск	18-36-00000-85165	18-36-00000-85165	дом	-	домовладения	Иркутская область, г. Иркутск, Ленинский район, ул. Метехская, 19	58,5	58,5	-	Земли населенных пунктов	-	жилой дом			0	0	0	0	58,5	58,5		
г. Иркутск	18-36-00000-85165	18-36-00000-85165	сооружение	-	домовладения	Иркутская область, г. Иркутск, Ленинский район, ул. Метехская, 19	103	103	-	Земли населенных пунктов	-	сооружение			0	0	0	0	103	103		Друг
г. Иркутск	18-36-00008-745	18-36-00000-8745	земельный участок	утилитарный	домовладения	Иркутская область, г. Иркутск, Ленинский район, ул. Метехская, 1	1552	1552	частная	Земли населенных пунктов	Под эксплуатацию существующего индивидуального жилого дома со служебно-хозяйственными строениями				0	0	0	0	1552	1913,337		
г. Иркутск	18-36-00000-8745	18-36-00000-8745	дом	-	домовладения	Иркутская область, г. Иркутск, Ленинский район, ул. Метехская, 1	131,25	131,25	-	Земли населенных пунктов	-	жилой дом			0	0	0	0	131,25	131,25		
г. Иркутск	18-36-00000-8745	18-36-00000-8745	сооружение	-	домовладения	Иркутская область, г. Иркутск, Ленинский район, ул. Метехская, 1	66	66	-	Земли населенных пунктов	-	сооружение			0	0	0	0	66	66		
г. Иркутск	18-36-00000-8745	18-36-00000-8745	сооружение	-	домовладения	Иркутская область, г. Иркутск, Ленинский район, ул. Метехская, 1	81,25	81,25	-	Земли населенных пунктов	-	сооружение			0	0	0	0	81,25	81,25		
г. Иркутск	18-36-00008-8797	18-36-00000-88797	земельный участок	утилитарный	домовладения	Российская Федерация, Иркутская область, город-район Иркутск, город-район Иркутск, ул. Метехская, 1	752	752	частная	Земли населенных пунктов	Для индивидуального жилищного строительства				0	0	0	0	752	925,766		
г. Иркутск	18-36-00008-8421	18-36-00000-88421	земельный участок	утилитарный	домовладения	Российская Федерация, Иркутская область, город-район Иркутск, ул. Метехская	2916	2916	общественность публично-правовая образования	Земли населенных пунктов	Под автомобильной дорогой общего пользования, включая сооружения и сети инженерно-технического обеспечения индивидуального жилого дома				0	0	0	0	291,6	2916	3541,791	
г. Иркутск	18-36-00008-6290	18-36-00000-86290	земельный участок	утилитарный	домовладения	Иркутская область, г. Иркутск, ул. Метехская, 2-а	600	600	частная	Земли населенных пунктов	Под строительство индивидуального жилого дома				0	0	0	0	600	742,332		
г. Иркутск	18-36-00000-86290	18-36-00000-86290	дом	-	домовладения	Иркутская область, г. Иркутск, ул. Метехская, 2-а	65	65	-	Земли населенных пунктов	-	жилой дом			0	0	0	0	65	65		
г. Иркутск	18-36-00008-8372	18-36-00000-88372	земельный участок	утилитарный	домовладения	Иркутская область, г. Иркутск, Ленинский район, ул. Курганская, 21	1008	1008	частная	Земли населенных пунктов	Для индивидуального жилищного строительства				0	0	0	0	1008	1251,293		
г. Иркутск	18-36-00000-8372	18-36-00000-8372	дом	-	домовладения	Иркутская область, г. Иркутск, Ленинский район, ул. Курганская, 21	78	78	-	Земли населенных пунктов	-	жилой дом			0	0	0	0	78	78		
г. Иркутск	18-36-00000-8372	18-36-00000-8372	сооружение	-	домовладения	Иркутская область, г. Иркутск, Ленинский район, ул. Курганская, 21	117,25	117,25	-	Земли населенных пунктов	-	сооружение			0	0	0	0	117,25	117,25		Друг
г. Иркутск	18-36-00008-8508	18-36-00000-88508	земельный участок	утилитарный	домовладения	Российская Федерация, Иркутская область, г. Иркутск, ул. Курганская	1145	1145	частная	Земли населенных пунктов	для индивидуального жилищного строительства				0	0	0	0	1145	1422,525		
г. Иркутск	18-36-00008-2027	18-36-00000-85208	дом	-	домовладения	Иркутская область, г. Иркутск, ул. Курганская, д. 23	124,2	124,2	-	Земли населенных пунктов	-	жилой дом	2, цементные		0	0	0	0	124,2	124,2		
г. Иркутск	18-36-00008-7407	18-36-00000-87407	земельный участок	утилитарный	домовладения	Российская Федерация, Иркутская область, город-район Иркутск, ул. Метехская, земельный участок 2	1607	1607	частная	Земли населенных пунктов	Для индивидуального жилищного строительства				0	0	0	0	1607	1884,677		
г. Иркутск	18-36-00000-87407	18-36-00000-87407	дом	-	домовладения	Российская Федерация, Иркутская область, город-район Иркутск, ул. Метехская, земельный участок 2	65	65	-	Земли населенных пунктов	-	жилой дом			0	0	0	0	65	65		
г. Иркутск	18-36-00008-7027	18-36-00000-86207	земельный участок	утилитарный	домовладения	Иркутская область, г. Иркутск, ул. Метехская, 4	1347	1347	частная	Земли населенных пунктов	индивидуальный жилой дом				0	0	0	0	1347	1661,862		
г. Иркутск	18-36-00000-87027	18-36-00000-887027	дом	-	домовладения	Иркутская область, г. Иркутск, ул. Метехская, 4	93,5	93,5	-	Земли населенных пунктов	-	жилой дом			0	0	0	0	93,5	93,5		
г. Иркутск	18-36-00000-87027	18-36-00000-87027	сооружение	-	домовладения	Иркутская область, г. Иркутск, ул. Метехская, 4	119	119	-	Земли населенных пунктов	-	сооружение			0	0	0	0	119	119		Друг
г. Иркутск	18-36-00000-88	18-36-00000-858	земельный участок	утилитарный	домовладения	Российская Федерация, Иркутская область, г. Иркутск, Ленинский район, ул. Курганская, 25	121,5	121,5	-	Земли населенных пунктов	-	жилой дом			0	0	0	0	121,5	121,5		
г. Иркутск	18-36-00008-68	18-36-00000-858	земельный участок	утилитарный	домовладения	Иркутск, Ленинский район, ул. Курганская, 27	544	544	частная	Земли населенных пунктов	существующий индивидуальный жилой дом со служебно-хозяйственными строениями				0	0	0	0	544	675,327		
г. Иркутск	18-36-00000-888	18-36-00000-888	дом	-	домовладения	г. Иркутск, Ленинский район, ул. Курганская, 27	32,5	32,5	-	Земли населенных пунктов	-	жилой дом			0	0	0	0	32,5	32,5		
г. Иркутск	18-36-00008-883	18-36-00000-8683	земельный участок	утилитарный	домовладения	Иркутская область, г. Иркутск, Ленинский район, ул. Метехская, 6	1374	1374	-	Земли населенных пунктов	-	жилой дом			0	0	0	0	1374	1693,218		
г. Иркутск	18-36-00000-883	18-36-00000-883	дом	-	домовладения	Иркутская область, г. Иркутск, Ленинский район, ул. Метехская, 6	68,25	68,25	-	Земли населенных пунктов	-	жилой дом			0	0	0	0	68,25	68,25		
г. Иркутск	18-36-00008-8382	18-36-00000-8382	земельный участок	утилитарный	домовладения	Иркутская область, г. Иркутск, Ленинский район, ул. Метехская, 8	1893	1893	-	Земли населенных пунктов	-	жилой дом			0	0	0	0	1893	2336,322		
г. Иркутск	18-36-00000-8382	18-36-00000-8382	дом	-	домовладения	Иркутская область, г. Иркутск, Ленинский район, ул. Метехская, 8	74,75	74,75	-	Земли населенных пунктов	-	жилой дом			0	0	0	0	74,75	74,75		
г. Иркутск	18-36-00000-8382	18-36-00000-8382	сооружение	-	домовладения	Иркутская область, г. Иркутск, Ленинский район, ул. Метехская, 8	31,5	31,5	-	Земли населенных пунктов	-	сооружение			0	0	0	0	31,5	31,5		
г. Иркутск	18-36-00000-8382	18-36-00000-8382	дом	-	домовладения	Иркутск, Ленинский район, ул. Курганская, 29	75	75	-	Земли населенных пунктов	-	жилой дом			0	0	0	0	75	75		
г. Иркутск	18-36-00000-8382	18-36-00000-8382	дом	-	домовладения	Иркутск, Ленинский район, ул. Курганская, 29	70	70	-	Земли населенных пунктов	-	жилой дом			0	0	0	0	70	70		
г. Иркутск	18-36-00000-8382	18-36-00000-8382	сооружение	-	домовладения	Иркутск, Ленинский район, ул. Курганская, 29	135	135	-	Земли населенных пунктов	-	сооружение			0	0	0	0	135	135		
г. Иркутск	18-36-00008-390	18-36-00000-8390	земельный участок	утилитарный	домовладения	Иркутская область, г. Иркутск, ул. Курганская, 33	2050	2050	частная	Земли населенных пунктов	Под строительство индивидуального жилого дома				0	0	0	0	2050	2538,679		
г. Иркутск	18-36-00000-390	18-36-00000-8390	дом	-	домовладения	Иркутская область, г. Иркутск, ул. Курганская, 33	70	70	-	Земли населенных пунктов	-	жилой дом			0	0	0	0	70	70		
г. Иркутск	18-36-00008-374	18-36-00000-87374	земельный участок	утилитарный	домовладения	Российская Федерация, Иркутская область, город-район Иркутск, ул. Метехская, 10	690	690	частная	Земли населенных пунктов	Под строительство индивидуального жилого дома				0	0	0	0	690	848,4654		
г. Иркутск	18-36-00008-1875	18-36-00000-87374	дом	-	домовладения	Российская Федерация, Иркутская область, г. Иркутск, ул. Метехская, д. 10	80,8	80,8	частная	Земли населенных пунктов	-	жилой дом	1, деревянные		0	0	0	0	80,8	80,8		
г. Иркутск	18-36-00008-8273	18-36-00000-8273	дом	-	домовладения	Иркутская область, город-район Иркутск, ул. Метехская, дом 12	135,5	135,5	частная	Земли населенных пунктов	-	жилой дом	2, прочие материалы		0	0	0	0	135,5	135,5		
г. Иркутск	18-36-00000-8488	18-36-00000-8488	сооружение	-	домовладения	Иркутская область, город-район Иркутск, ул. Метехская, дом 12	100	100	-	Земли населенных пунктов	-	сооружение			0	0	0	0	100	100		Друг
г. Иркутск	18-36-00008-8488	18-36-00000-8488	земельный участок	утилитарный	домовладения	Российская Федерация, Иркутская область, город-район Иркутск, ул. Курганская	1161	1161	частная	Земли населенных пунктов	Для индивидуального жилищного строительства				0	0	0	0	1161	1436,029		
г. Иркутск	18-36-00008-8329	18-36-00000-8329	дом	-	домовладения	Российская Федерация, Иркутская область, город-район Иркутск, ул. Курганская	107,25	107,25	-	Земли населенных пунктов	-	жилой дом			0	0	0	0	107,25	107,25		
г. Иркутск	18-36-00008-8329	18-36-00000-8329	земельный участок	утилитарный	домовладения	Иркутская область, г. Иркутск, ул. Курганская, 27	1492	1492	частная	Земли населенных пунктов	для индивидуального жилищного строительства				0	0	0	0	1492	1843,023		
г. Иркутск	18-36-00000-8329	18-36-00000-8329	дом	-	домовладения	Иркутская область, г. Иркутск, ул. Курганская, 27	51	51	-	Земли населенных пунктов	-	жилой дом			0	0	0	0	51	51		
г. Иркутск	18-36-00000-8329	18-36-00000-8329	сооружение	-	домовладения	Иркутская область, г. Иркутск, ул. Курганская, 27	141	141	-	Земли населенных пунктов	-	сооружение			0	0	0	0	141	141		Друг
г. Иркутск	18-36-00008-393	18-36-00000-8393	земельный участок	утилитарный																		

Район	Кадастровый номер объекта	Кадастровый номер земельного участка, на котором расположен объект	Тип (вид) объекта недвижимости (сооружение или, податомный сет)	Статус объекта	Видеальность	Адрес	Площадь объекта, кв. м	Площадь застроенной территории, кв. м (на уровне)	Форма собственности	Категория земель	Разрешенный вид использования	Наименование ОПС	Характеристика ОПС (площадь в м <sup>2</sup> , материал, количество)	Вид назначения по назначению	4000	4400	4800	5200	5600	6000	кадастровая стоимость участка, руб.	примечание	
г. Иркутск	18.36.00009-21639	18.36.00000-9-26136	дом	утилитарный	домовладения	Иркутская область, г. Иркутск, ул. Курганская, д. 2-а	37,5	37,5	-	Земли населенных пунктов	-	жилой дом	1, деревянные		0	0	0	37,5	37,5	37,5			
г. Иркутск	18.36.00009-26136	18.36.00000-9-26136	сооружение	-	домовладения	Иркутская область, г. Иркутск, ул. Курганская, д. 2-а	76,5	76,5	-	Земли населенных пунктов	-	сооружение	-		0	0	0	0	76,5	76,5			
г. Иркутск	18.36.00009-2648	18.36.00000-9-2648	земельный участок	утилитарный	домовладения	Иркутская область, г. Иркутск, Ленинский район, ул. Курганская, 122	564	564	-	Земли населенных пунктов	под эксплуатацию индивидуального жилого дома со служебно-хозяйственными строениями				0	96,719	101,802	107,16	112,8	564	710,8092		
г. Иркутск	18.36.00009-2648	18.36.00000-9-2648	дом	-	домовладения	Иркутская область, г. Иркутск, Ленинский район, ул. Курганская, 122	221	221	-	Земли населенных пунктов	-	жилой дом	-		0	221	221	221	221	221			
г. Иркутск	18.36.00009-8421	18.36.00000-8-8421	земельный участок	утилитарный	домовладения	Иркутская область, г. Иркутск, ул. Курганская, 25-б	380	380	частная	Земли населенных пунктов	под индивидуальным жилым дом				0	0	0	0	0	380	473,9246		
г. Иркутск	18.36.00009-8421	18.36.00000-8-8421	дом	-	домовладения	Иркутская область, г. Иркутск, ул. Курганская, 25-б	37,5	37,5	-	Земли населенных пунктов	-	жилой дом	-		0	0	0	0	0	37,5			
г. Иркутск	18.36.00009-8421	18.36.00000-8-8421	сооружение	-	домовладения	Иркутская область, г. Иркутск, ул. Курганская, 25-б	30	30	-	Земли населенных пунктов	-	сооружение	-		0	0	0	0	0	30			
г. Иркутск	18.36.00009-8421	18.36.00000-8-8421	дом	-	домовладения	Иркутская область, г. Иркутск, ул. Курганская, 25-б	102	102	-	Земли населенных пунктов	-	жилой дом	-		0	0	0	0	0	102			
г. Иркутск	18.36.00009-8421	18.36.00000-8-8421	сооружение	-	домовладения	Иркутская область, г. Иркутск, ул. Курганская, 25-б	72	72	-	Земли населенных пунктов	-	сооружение	-		0	0	0	0	0	72			
г. Иркутск	18.36.00009-7289	18.36.00000-8-7289	земельный участок	утилитарный	домовладения	Российская Федерация, Иркутская область, город Иркутск, ул.ца Курганская, земельный участок 2	600	600	частная	Земли населенных пунктов	под строительство индивидуального жилого дома				0	0	0	0	0	600	745,44		
г. Иркутск	18.36.00009-7289	18.36.00000-8-7289	сооружение	-	домовладения	Российская Федерация, Иркутская область, город Иркутск, ул.ца Курганская, земельный участок 2	108	108	-	Земли населенных пунктов	-	сооружение	-		0	0	0	0	0	108	2шт		
г. Иркутск	18.36.00009-7290	18.36.00000-8-7290	земельный участок	утилитарный	домовладения	Российская Федерация, Иркутская область, город Иркутск, ул.ца Курганская, земельный участок 2а	400	400	ч	Земли населенных пунктов	под строительство индивидуального жилого дома				0	0	0	0	0	400	496,6		
г. Иркутск	18.36.00009-7456	18.36.00000-8-7290	дом	утилитарный	домовладения	Российская Федерация, Иркутская область, город Иркутск, ул.ца Курганская, дом 2а	110,2	110,2	частная	Земли населенных пунктов	-	жилой дом	2, из кирпича, бетонная основа		0	0	0	0	0	110,2			
г. Иркутск	18.36.00009-8809	18.36.00000-8-8809	сооружение	-	домовладения	Российская Федерация, Иркутская область, город Иркутск, ул.ца Курганская, дом 2а	39	39	-	Земли населенных пунктов	-	сооружение	-		0	0	0	0	0	39			
г. Иркутск	18.36.00009-8809	18.36.00000-8-8809	земельный участок	утилитарный	домовладения	Иркутская область, г. Иркутск, Ленинский район, ул. Курганская, 4	1543	1543	частная	Земли населенных пунктов	для эксплуатации существующего индивидуального дома со служебно-хозяйственными строениями				0	0	0	0	694,35	1543	1912,305		
г. Иркутск	18.36.00009-9510	18.36.00000-8-8809	дом	утилитарный	домовладения	Российская Федерация, Иркутская область, город Иркутск, Ленинский район, ул.ца Курганская, дом 4	139,4	139,4	частная	Земли населенных пунктов	-	жилой дом	2, деревянные		0	0	0	0	0	139,4			
г. Иркутск	18.36.00009-8609	18.36.00000-8-8609	сооружение	-	домовладения	Российская Федерация, Иркутская область, город Иркутск, Ленинский район, ул.ца Курганская, дом 4	45	45	-	Земли населенных пунктов	-	сооружение	-		0	0	0	0	0	45			
г. Иркутск	18.36.00009-8430	18.36.00000-8-8430	земельный участок	утилитарный	домовладения	Иркутская область, г. Иркутск, Ленинский район, ул. Курганская, 6	699	699	-	Земли населенных пунктов	под эксплуатацию существующего индивидуального жилого дома со служебно-хозяйственными строениями				0	0	0	384,45	559,2	699	868,968		
г. Иркутск	18.36.00009-8430	18.36.00000-8-8430	сооружение	-	домовладения	Иркутская область, г. Иркутск, Ленинский район, ул. Курганская, 6	70	70	-	Земли населенных пунктов	-	сооружение	-		0	0	0	0	70	70			
г. Иркутск	18.36.00009-8430	18.36.00000-8-8430	земельный участок	утилитарный	домовладения	Иркутская область, г. Иркутск, ул. Курганская, 6-а	713	713	частная	Земли населенных пунктов	под индивидуальным жилым дом				0	0	0	135,47	677,35	713	883,407		
г. Иркутск	18.36.00009-8602	18.36.00000-8-8429	дом	утилитарный	домовладения	Иркутская область, г. Иркутск, ул. Курганская, д. 6-а	83,4	83,4	-	Земли населенных пунктов	-	жилой дом	2, деревянные		0	0	0	0	0	83,4	83,4		
г. Иркутск	18.36.00009-8581	18.36.00000-8-8429	сооружение	-	домовладения	Иркутская область, г. Иркутск, ул. Курганская, д. 6-а	120	120	-	Земли населенных пунктов	-	сооружение	-		0	0	0	0	120	120			
г. Иркутск	18.36.00009-8581	18.36.00000-8-8581	земельный участок	утилитарный	домовладения	Иркутская область, г. Иркутск, Ленинский район, ул.ца Курганская, 8	653	653	частная	Земли населенных пунктов	для эксплуатации существующего индивидуального жилого дома со служебно-хозяйственными строениями				0	0	0	653	653	653	812,3547		
г. Иркутск	18.36.00009-8581	18.36.00000-8-8581	дом	утилитарный	домовладения	Иркутская область, г. Иркутск, ул. Курганская, д. 8	91,8	91,8	частная	Земли населенных пунктов	-	жилой дом	1, деревянные		0	0	0	0	91,8	91,8	91,8		
г. Иркутск	18.36.00009-3291	18.36.00000-8-8581	дом	утилитарный	домовладения	Иркутская область, г. Иркутск, ул. Курганская, 8	14,7	14,7	-	Земли населенных пунктов	-	жилой дом	1, рубленые		0	0	0	0	14,7	14,7	14,7		
г. Иркутск	18.36.00009-7111	18.36.00000-8-7111	земельный участок	утилитарный	домовладения	Российская Федерация, Иркутская область, город Иркутск, ул.ца Курганская, земельный участок 8	829	829	частная	Земли населенных пунктов	для индивидуального жилищного строительства				0	0	0	621,75	829	829	1030,149		
г. Иркутск	18.36.00009-7063	18.36.00000-8-7111	дом	утилитарный	домовладения	Иркутская область, г. Иркутск, ул. Курганская, д. 8-а	49,5	49,5	частная	Земли населенных пунктов	-	жилой дом	2, деревянные		0	0	0	0	49,5	49,5			
г. Иркутск	18.36.00009-372	18.36.00000-8-372	земельный участок	утилитарный	домовладения	Иркутская область, г. Иркутск, Ленинский район, ул. Курганская, 10	994	994	-	Земли населенных пунктов	Иркутская область, г. Иркутск, Ленинский район, ул. Курганская, 10				0	17,395	347,9	994	994	1236,785			
г. Иркутск	18.36.00009-8732	18.36.00000-8-372	дом	-	домовладения	Иркутская область, г. Иркутск, Ленинский район, ул. Курганская, 10	88	88	-	Земли населенных пунктов	-	жилой дом	-		0	0	0	0	88	88			
г. Иркутск	18.36.00009-8732	18.36.00000-8-372	сооружение	-	домовладения	Иркутская область, г. Иркутск, Ленинский район, ул. Курганская, 10	58,5	58,5	-	Земли населенных пунктов	-	сооружение	-		0	0	0	0	58,5	58,5			
г. Иркутск	18.36.00009-8739	18.36.00000-8-372	земельный участок	утилитарный	домовладения	Иркутская область, г. Иркутск, Ленинский район, ул. Курганская, 10	417	417	частная	Земли населенных пунктов	для эксплуатации индивидуального жилого дома со служебно-хозяйственными строениями				0	52,125	104,25	417	417	518,8722			
г. Иркутск	18.36.00009-8739	18.36.00000-8-372	сооружение	-	домовладения	Иркутская область, г. Иркутск, Ленинский район, ул. Курганская, 10	81,25	81,25	-	Земли населенных пунктов	-	сооружение	-		0	0	0	0	81,25	81,25	2шт		
г. Иркутск	18.36.00009-8798	18.36.00000-8-8798	земельный участок	утилитарный	домовладения	Иркутская область, городской округ город Иркутск, ул.ца Курганская, земельный участок 10а	480	480	частная	Земли населенных пунктов	для эксплуатации индивидуального жилого дома со служебно-хозяйственными строениями				0	50,4	72	120	480	480	597,1056		
г. Иркутск	18.36.00009-8946	18.36.00000-8-8798	дом	утилитарный	домовладения	Российская Федерация, Иркутская область, городской округ город Иркутск, город Иркутск, ул.ца Курганская, дом 10а	160,5	160,5	частная	Земли населенных пунктов	-	жилой дом	2, из кирпича, бетонная основа		0	0	0	0	160,5	160,5			
г. Иркутск	18.36.00009-8798	18.36.00000-8-8798	сооружение	-	домовладения	Российская Федерация, Иркутская область, городской округ город Иркутск, город Иркутск, ул.ца Курганская, дом 10а	55	55	-	Земли населенных пунктов	-	сооружение	-		0	0	0	0	55	55			
г. Иркутск	18.36.00009-374	18.36.00000-8-374	земельный участок	утилитарный	домовладения	Иркутская область, г. Иркутск, Ленинский район, ул. Курганская, 12	1323	1323	-	Земли населенных пунктов	под эксплуатацию индивидуального жилого дома со служебно-хозяйственными строениями				15,876	31,752	39,69	198,45	1323	1323	1643,034		
г. Иркутск	18.36.00009-8716	18.36.00000-8-374	дом	-	домовладения	Иркутская область, г. Иркутск, Ленинский район, ул. Курганская, 12	63	63	-	Земли населенных пунктов	-	жилой дом	-		0	0	0	0	63	63			
г. Иркутск	18.36.00009-8716	18.36.00000-8-374	сооружение	-	домовладения	Иркутская область, г. Иркутск, Ленинский район, ул. Курганская, 12	123	123	-	Земли населенных пунктов	-	сооружение	-		0	0	0	0	123	123		2шт	
г. Иркутск	18.36.00009-5925	18.36.00000-8-374	дом	-	домовладения	Иркутская область, г. Иркутск, Ленинский район, ул. Курганская, 14/7	55	55	-	Земли населенных пунктов	-	жилой дом	-		0	0	0	55	55	55			
г. Иркутск	18.36.00009-5925	18.36.00000-8-374	земельный участок	утилитарный	домовладения	Иркутская область, г. Иркутск, Ленинский район, ул. Курганская, 14/7	1278	1278	частная	Земли населенных пунктов	для эксплуатации индивидуального жилого дома со служебно-хозяйственными строениями				515,9925	1031,985	1214,1	1278	1278	1278	1580,196		
г. Иркутск	18.36.00009-5840	18.36.00000-8-374	дом	утилитарный	домовладения	Иркутская область, г. Иркутск, ул. Курганская, 14/7	95,8	95,8	частная	Земли населенных пунктов	-	жилой дом	1, рубленые		0	95,8	95,8	95,8	95,8	95,8			
г. Иркутск	18.36.00009-5840	18.36.00000-8-374	земельный участок	утилитарный	домовладения	Иркутская область, г. Иркутск, ул. Курганская, 14/7	600	600	частная	Земли населенных пунктов	для строительства индивидуального жилого дома со служебно-хозяйственными строениями				270	600	600	600	600	600	743,204		
г. Иркутск	18.36.00009-8418	18.36.00000-8-8418	дом	утилитарный	домовладения	Российская Федерация, Иркутская область, городской округ город Иркутск, город Иркутск, ул.ца Курганская, дом 12а	75	75	частная	Земли населенных пунктов	-	жилой дом	1, деревянные		75	75	75	75	75	75			
г. Иркутск	18.36.00009-401	18.36.00000-8-401	земельный участок	утилитарный	домовладения	Иркутская обл., г. Иркутск, Ленинский район, ул. Курганская, 12-а	1075	1075	-	Земли населенных пунктов	под эксплуатацию индивидуального жилого дома со служебно-хозяйственными строениями				60,76438	607,6438	868,0625	1021,25	1075	1075	1390,538		
г. Иркутск	18.36.00009-401	18.36.00000-8-401	дом	-	домовладения	Иркутская обл., г. Иркутск, Ленинский район, ул. Курганская, 12-а	63	63	-	Земли населенных пунктов	-	жилой дом	-		0	0	0	63	63	63			
г. Иркутск	18.36.00009-401	18.36.00000-8-401	сооружение	-	домовладения	Иркутская обл., г. Иркутск, Ленинский район, ул. Курганская, 12-а	81	81	-	Земли населенных пунктов	-	сооружение	-		0	0	0	81	81	81			
г. Иркутск	18.36.00009-404	18.36.00000-8-404	земельный участок	утилитарный	домовладения	Иркутская обл., г. Иркутск, в Ленинском районе ул. Курганская, 14-а	303	303	-	Земли населенных пунктов	под эксплуатацию существующего индивидуального жилого дома со служебно-хозяйственными строениями				0	45,45	303	303	303	303	374,108		
г. Иркутск	18.36.00009-404	18.36.00000-8-404	дом	-	домовладения	Иркутская обл., г. Иркутск, в Ленинском районе ул. Курганская, 14-а	36	36	-	Земли населенных пунктов	-	жилой дом	-		0	0	0						

Район	Кадастровый номер объекта	Кадастровый номер земельного участка, на котором расположен объект	Тип (вид) объекта недвижимости (земельный участок, здание, сооружение или, подпадающее под действие)	Статус объекта	Видеальность	Адрес	Площадь объекта, кв. м	Площадь застроенной территории, кв. м (на уровне)	Форма собственности	Категория земель	Разрешенный вид использования	Наименование ОКС	Характеристика ОКС (примечание к материалу, количеству)	Вид назначения по назначению	4000	4400	4800	5200	5600	6000	Кадастровая стоимость участка, тыс. руб.	примечание
г. Иркутск	38.36.00008.566	38.36.00008.566	земельный участок	утилитарный	домовладения	Иркутская обл., г. Иркутск, в Ленинском районе, ул. Курганская,	660	660	частная	Земли населенных пунктов	Под строительство и дальнейшее использование индивидуального жилого дома со служебно-хозяйственными строениями				0	0	0	0	420	660	816,9744	
г. Иркутск	38.36.00008.6881	38.36.00008.6881	дом	утилитарный	домовладения	Иркутская обл., г. Иркутск, ул. Курганская, д. 43,	121,7	121,7	частная	Земли населенных пунктов		жилой дом	2, прочие материалы		0	0	0	0	121,7	121,7		
г. Иркутск	38.36.00008.571	38.36.00008.571	земельный участок	утилитарный	домовладения	Иркутская обл., г. Иркутск, ул. Курганская, д. 4,	841	841		Земли населенных пунктов	Под строительство индивидуального жилого дома со служебно-хозяйственными строениями				0	0	462,55	841	841	841	1040,367	
г. Иркутск	38.36.00008.6768	38.36.00008.6768	дом	утилитарный	домовладения	Иркутская обл., г. Иркутск, ул. Курганская, д. 14-ч	31	31		Земли населенных пунктов		жилой дом	1, древесные		0	0	31	31	31	31		
г. Иркутск	38.36.00008.108	38.36.00008.108	земельный участок	утилитарный	домовладения	Иркутская обл., г. Иркутск, Ленинский район, ул. Курганская, 14-Б	347	347		Земли населенных пунктов	под огород				0	0	347	347	347	347	92,50673	
г. Иркутск	38.36.00008.592	38.36.00008.592	земельный участок	утилитарный	домовладения	Иркутская обл., г. Иркутск, Ленинский район, ул. Курганская, 14-Б	64	64		Земли населенных пунктов		жилой дом			0	0	64	64	64	64		
г. Иркутск	38.36.00008.592	38.36.00008.592	земельный участок	утилитарный	домовладения	Иркутская обл., г. Иркутск, ул. Курганская, д. 14д	939	939		Земли населенных пунктов	Под строительство индивидуального жилого дома со служебно-хозяйственными строениями				0	0	669,0375	892,05	939	939	1159,456	
г. Иркутск	38.36.00008.592	38.36.00008.592	дом	утилитарный	домовладения	Иркутская обл., г. Иркутск, ул. Курганская, д. 14д	135	135		Земли населенных пунктов		жилой дом			0	0	135	135	135	135		
г. Иркутск	38.36.00008.855	38.36.00008.855	земельный участок	утилитарный	домовладения	Иркутская обл., в Ленинском районе г. Иркутска по ул. Курганская	500	500		Земли населенных пунктов	использование существующего индивидуального жилого дома со служебно-хозяйственными строениями				0	0	332,5	475	500	500	739,62	
г. Иркутск	38.36.00008.856	38.36.00008.856	земельный участок	утилитарный	домовладения	Иркутская обл., в Ленинском районе г. Иркутска по ул. Курганская	771	771		Земли населенных пунктов	использование существующего индивидуального жилого дома со служебно-хозяйственными строениями				0	0	209,712	524,28	655,35	771	948,919	
г. Иркутск	38.36.00008.8228	38.36.00008.8228	дом	утилитарный	домовладения	Иркутская обл., г. Иркутск, ул. Курганская, д. 16а	50	50		Земли населенных пунктов		жилой дом	1, древесные		0	0	0	50	50	50		
г. Иркутск	38.36.00008.8228	38.36.00008.8228	сооружение	-	домовладения	Иркутская обл., г. Иркутск, ул. Курганская, д. 16а	72	72		Земли населенных пунктов		сооружение			0	0	0	72	72	72	2шт	
г. Иркутск	38.36.00008.143	38.36.00008.143	земельный участок	утилитарный	домовладения	Иркутская обл., в Ленинском районе г. Иркутска, по ул. Курганская, 16-Г	1559	1559		Земли населенных пунктов	Под строительство индивидуального жилого дома со служебно-хозяйственными строениями				0	687,519	1527,82	1559	1559	1559	1919,363	
г. Иркутск	38.36.00008.8415	38.36.00008.8415	дом	утилитарный	домовладения	Иркутская обл., в Ленинском районе г. Иркутска, по ул. Курганская, 16-Г	71,25	71,25		Земли населенных пунктов		жилой дом			0	0	71,25	71,25	71,25	71,25		
г. Иркутск	38.36.00008.8415	38.36.00008.8415	сооружение	-	домовладения	Иркутская обл., в Ленинском районе г. Иркутска, по ул. Курганская, 16-Г	86,35	86,35		Земли населенных пунктов		сооружение			0	0	86,35	86,35	86,35	86,35		2шт
г. Иркутск	38.36.00008.405	38.36.00008.405	земельный участок	утилитарный	домовладения	Иркутская обл., в Ленинском районе г. Иркутска, ул. Курганская, 16-Г	861	861		Земли населенных пунктов	Под строительство индивидуального жилого дома со служебно-хозяйственными строениями				0	387,45	861	861	861	861	1058,617	
г. Иркутск	38.36.00008.405	38.36.00008.405	дом	утилитарный	домовладения	Иркутская обл., г. Иркутск, Ленинский район, ул. Курганская, 16-Б	102	102		Земли населенных пунктов		жилой дом			0	0	102	102	102	102		
г. Иркутск	38.36.00008.405	38.36.00008.405	сооружение	-	домовладения	Иркутская обл., г. Иркутск, Ленинский район, ул. Курганская, 16-Б	124	124		Земли населенных пунктов		сооружение			0	0	124	124	124	124		2шт
г. Иркутск	38.36.00008.7490	38.36.00008.7490	земельный участок	утилитарный	домовладения	Иркутская обл., г. Иркутск, Ленинский район, ул. Курганская, 16-Б	74,75	74,75		Земли населенных пунктов		сооружение			0	0	74,75	74,75	74,75	74,75		2шт
г. Иркутск	38.36.00008.7490	38.36.00008.7490	земельный участок	утилитарный	домовладения	Российская Федерация, Иркутская область, Иркутск, ул. Курганская, 16-Б	1313	1313		Земли населенных пунктов	Для индивидуального жилищного строительства				132,5	662,5	1313	1313	1313	1313	1630,095	
г. Иркутск	38.36.00008.7490	38.36.00008.7490	дом	утилитарный	домовладения	Иркутская обл., г. Иркутск, ул. Курганская, д. 16, д.	63,2	63,2		Земли населенных пунктов		жилой дом	2, древесные		0	0	63,2	63,2	63,2	63,2		
г. Иркутск	38.36.00008.377	38.36.00008.377	земельный участок	утилитарный	домовладения	Иркутская обл., г. Иркутск, Ленинский район, ул. Курганская, 16	1470	1470		Земли населенных пунктов	Для строительства индивидуального жилого дома со служебно-хозяйственными строениями				0	0	1176	1470	1470	1470	1803,94	
г. Иркутск	38.36.00008.377	38.36.00008.377	дом	утилитарный	домовладения	Иркутская обл., г. Иркутск, Ленинский район, ул. Курганская, 16	120	120		Земли населенных пунктов		жилой дом			0	0	120	120	120	120		
г. Иркутск	38.36.00008.377	38.36.00008.377	сооружение	-	домовладения	Иркутская обл., г. Иркутск, Ленинский район, ул. Курганская, 16	121	121		Земли населенных пунктов		сооружение			0	0	121	121	121	121		
г. Иркутск	38.36.00008.8415	38.36.00008.8415	земельный участок	утилитарный	домовладения	Российская Федерация, Иркутская область, Иркутск, ул. Курганская, 16	1244	1244		Земли населенных пунктов	Для индивидуального жилищного строительства				0	0	870,8	1244	1244	1244	1524,771	
г. Иркутск	38.36.00008.8503	38.36.00008.8503	дом	утилитарный	домовладения	Иркутская обл., г. Иркутск, ул. Курганская, 16	127	127		Земли населенных пунктов		жилой дом	2, древесные		0	0	127	127	127	127		
г. Иркутск	38.36.00008.8503	38.36.00008.8503	сооружение	-	домовладения	Иркутская обл., г. Иркутск, ул. Курганская, 16	42,25	42,25		Земли населенных пунктов		сооружение			0	0	42,25	42,25	42,25	42,25		
г. Иркутск	38.36.00008.8503	38.36.00008.8503	земельный участок	утилитарный	домовладения	Российская Федерация, Иркутская область, город Иркутск, ул. Курганская, земельный участок 20/1	1064	1064		Земли населенных пунктов	Под строительство индивидуального жилого дома со служебно-хозяйственными строениями				0	0	94,962	631,08	904,4	1064	1301,74	
г. Иркутск	38.36.00008.7038	38.36.00008.7038	дом	утилитарный	домовладения	Российская Федерация, Иркутская область, город Иркутск, ул. Курганская, дом 20/1	117,4	117,4		Земли населенных пунктов		жилой дом	2, прочие материалы		0	0	0	117,4	117,4	117,4		
г. Иркутск	38.36.00008.8503	38.36.00008.8503	сооружение	-	домовладения	Российская Федерация, Иркутская область, город Иркутск, ул. Курганская, дом 20/1	85,5	85,5		Земли населенных пунктов		сооружение			0	0	0	28	28	85,5		2шт
г. Иркутск	38.36.00008.6798	38.36.00008.6798	земельный участок	утилитарный	домовладения	Иркутская обл., г. Иркутск	277	277		Земли населенных пунктов	Под строительство индивидуального жилого дома со служебно-хозяйственными строениями				0	0	124,65	277	277	338,527		
г. Иркутск	38.36.00008.6798	38.36.00008.6798	сооружение	-	домовладения	Иркутская обл., г. Иркутск	40	40		Земли населенных пунктов		сооружение			0	0	0	0	40	40		
г. Иркутск	38.36.00008.6975	38.36.00008.6975	земельный участок	утилитарный	домовладения	Российская Федерация, Иркутская область, город Иркутск, ул. Курганская, земельный участок 20а	403	403		Земли населенных пунктов	Для индивидуального жилищного строительства				0	0	161,2	403	403	403	492,663	
г. Иркутск	38.36.00008.6974	38.36.00008.6974	земельный участок	утилитарный	домовладения	Иркутская обл., г. Иркутск	902	902		Земли населенных пунктов	Для индивидуального жилищного строительства				0	0	902	902	902	902	1102,43	
г. Иркутск	38.36.00008.6974	38.36.00008.6974	дом	утилитарный	домовладения	Иркутская обл., г. Иркутск	59,5	59,5		Земли населенных пунктов		жилой дом			0	0	59,5	59,5	59,5	59,5		
г. Иркутск	38.36.00008.409	38.36.00008.409	земельный участок	утилитарный	домовладения	Иркутская обл., г. Иркутск, ул. Курганская, 18-а	800	800		Земли населенных пунктов	Под строительство индивидуального жилого дома				0	270	600	800	800	800	977,74	
г. Иркутск	38.36.00008.409	38.36.00008.409	сооружение	-	домовладения	Иркутская обл., г. Иркутск, ул. Курганская, 18-а	94,5	94,5		Земли населенных пунктов		жилой дом			0	0	94,5	94,5	94,5	94,5		
г. Иркутск	38.36.00008.8562	38.36.00008.8562	земельный участок	утилитарный	домовладения	Иркутская обл., г. Иркутск, ул. Курганская, 18-а	89,5	89,5		Земли населенных пунктов		сооружение			0	0	0	89,5	89,5	89,5		2шт
г. Иркутск	38.36.00008.8562	38.36.00008.8562	дом	утилитарный	домовладения	Российская Федерация, Иркутская область, г. Иркутск, ул. Курганская, 18-а	533	533		Земли населенных пунктов	Для индивидуального жилищного строительства				394,0125	525,35	533	533	533	533	6774,195	
г. Иркутск	38.36.00008.8548	38.36.00008.8548	дом	утилитарный	домовладения	Иркутская обл., г. Иркутск, ул. Курганская, 18-а	24,3	24,3		Земли населенных пунктов		жилой дом	1, древесные		24,3	24,3	24,3	24,3	24,3	24,3		
г. Иркутск	38.36.00008.8410	38.36.00008.8410	земельный участок	утилитарный	домовладения	Иркутская обл., г. Иркутск, ул. Курганская, 18-б	1094	1094		Земли населенных пунктов	Индивидуальный жилой дом с приусадебными земельными участками				1061,18	1094	1094	1094	1094	1094	1343,071	
г. Иркутск	38.36.00008.8536	38.36.00008.8536	дом	утилитарный	домовладения	Иркутская обл., г. Иркутск, ул. Курганская, 18б	25,6	25,6		Земли населенных пунктов		жилой дом	1, древесные		0	25,6	25,6	25,6	25,6	25,6		
г. Иркутск	38.36.00008.8536	38.36.00008.8536	сооружение	-	домовладения	Иркутская обл., г. Иркутск, ул. Курганская, 18б	128,5	128,5		Земли населенных пунктов		сооружение			128,5	128,5	128,5	128,5	128,5	128,5		2шт
г. Иркутск	38.36.00008.8663	38.36.00008.8663	земельный участок	утилитарный	домовладения	Иркутская обл., г. Иркутск	203	203		Земли населенных пунктов	Под строительство индивидуального жилого дома со служебно-хозяйственными строениями				36,8384	37,80575	125,325	131,95	203	203	2463,903	
г. Иркутск	38.36.00008.6708	38.36.00008.6708	дом	утилитарный	домовладения	Иркутская обл., г. Иркутск, ул. Курганская, д. 22 д.	31,4	31,4		Земли населенных пунктов		жилой дом	2, рубленные		0	0	31,4	31,4	31,4	31,4		
г. Иркутск	38.36.00008.8749	38.36.00008.8749	сооружение	-	домовладения	Иркутская обл., г. Иркутск, ул. Курганская, д. 22 д.	26,25	26,25		Земли населенных пунктов		сооружение			26,25	26,25	26,25	26,25	26,25	26,25		
г. Иркутск	38.36.00008.8749	38.36.00008.8749	земельный участок	утилитарный	домовладения	Иркутская обл., г. Иркутск	333	333		Земли населенных пунктов	Под строительство индивидуального жилого дома со служебно-хозяйственными строениями				0	0	0	249,75	333	333	404,748	
г. Иркутск	38.36.00008.8703	38.36.00008.8703	дом	утилитарный	домовладения	Иркутская обл., г. Иркутск, ул. Курганская, д. 22 д.	197,3	197,3		Земли населенных пунктов		жилой дом	2, прочие материалы		0	0	0	0</				

Район	Кадастровый номер объекта	Кадастровый номер земельного участка, на котором расположен объект	Тип (вид) объекта недвижимости (земельный участок, здание, сооружение или, подпадающее под действие)	Статус объекта	Видеальность	Адрес	Площадь объекта, кв. м	Площадь застройки, кв. м (в том числе в том числе)	Формы собственности	Категория земель	Разрешенный вид использования	Наименование ОПС	Характеристики ОПС (этажность, количество)	Вид назначения по назначению	4000	4400	4800	5200	5600	6000	кадастровая стоимость участка, руб	примечание
г. Иркутск	18.36.000008.810	18.36.000008.810	земельный участок	утилитарный	домовладения	Иркутская область, г. Иркутск, ул. Курганская, 20 а	551	551	-	Земли населенных пунктов	под эксплуатацию существующего индивидуального жилого дома со служебно-хозяйственными строениями	-	-	0	0	0	534,47	551	551	671,6855		
г. Иркутск	18.36.000008.812	18.36.000008.812	дом	-	домовладения	Иркутская область, г. Иркутск, ул. Курганская, 20 а	114,75	114,75	-	Земли населенных пунктов	-	жилой дом	-	-	0	0	0	114,75	114,75	114,75		
г. Иркутск	18.36.000008.810	18.36.000008.810	сооружение	-	домовладения	Иркутская область, г. Иркутск, ул. Курганская, 20 а	45	45	-	Земли населенных пунктов	-	сооружение	-	-	0	0	0	45	45	45		
г. Иркутск	18.36.000008.8706	18.36.000008.8706	дом	утилитарный	домовладения	Иркутская область, г. Иркутск, ул. Курганская, д. 20/1	54,2	54,2	-	Земли населенных пунктов	-	жилой дом	1, рублевый	-	0	0	0	54,2	54,2			
г. Иркутск	18.36.000008.8375	18.36.000008.8375	земельный участок	утилитарный	домовладения	Российская Федерация, Иркутская область, городской округ город Иркутск, город Иркутск, улица Курганская, 20г	565	565	частная	Земли населенных пунктов	под эксплуатацию существующего индивидуального жилого дома со служебно-хозяйственными строениями	-	-	0	0	0	425,75	565	565	688,58		
г. Иркутск	18.36.000008.8375	18.36.000008.8375	дом	-	домовладения	Российская Федерация, Иркутская область, городской округ город Иркутск, город Иркутск, улица Курганская, 20г	49	49	-	Земли населенных пунктов	-	жилой дом	-	-	0	0	0	49	49	49		
г. Иркутск	18.36.000008.8375	18.36.000008.8375	сооружение	-	домовладения	Российская Федерация, Иркутская область, городской округ город Иркутск, город Иркутск, улица Курганская, 20г	157,75	157,75	-	Земли населенных пунктов	-	сооружение	-	-	0	0	0	157,75	157,75	157,75		Зашт
г. Иркутск	18.36.000008.833	18.36.000008.833	земельный участок	утилитарный	домовладения	Иркутская обл., г. Иркутск, Ленинский район, ул. Курганская, 24 "а"	842	842	-	Земли населенных пунктов	под объект	-	-	-	0	0	0	421	842	842	219,9472	
г. Иркутск	18.36.000008.833	18.36.000008.833	дом	-	домовладения	Иркутская обл., г. Иркутск, Ленинский район, ул. Курганская, 24 "а"	126,5	126,5	-	Земли населенных пунктов	-	жилой дом	-	-	0	0	0	126,5	126,5	126,5		
г. Иркутск	18.36.000008.833	18.36.000008.833	сооружение	-	домовладения	Иркутская обл., г. Иркутск, Ленинский район, ул. Курганская, 24 "а"	69	69	-	Земли населенных пунктов	-	сооружение	-	-	0	0	0	69	69	69		Зашт
г. Иркутск	18.36.000008.8440	18.36.000008.8440	земельный участок	утилитарный	домовладения	Иркутская область, г. Иркутск, Ленинский район, ул. Курганская, 24	1778	1778	-	Земли населенных пунктов	для эксплуатации существующего индивидуального жилого дома со служебно-хозяйственными строениями	-	-	0	0	0	444,5	1778	1778	2154,74		
г. Иркутск	18.36.000008.8440	18.36.000008.8440	дом	-	домовладения	Иркутская область, г. Иркутск, Ленинский район, ул. Курганская, 24	57,75	57,75	-	Земли населенных пунктов	-	жилой дом	-	-	0	0	0	57,75	57,75			
г. Иркутск	18.36.000008.842	18.36.000008.842	сооружение	-	домовладения	Иркутская область, г. Иркутск, Ленинский район, ул. Курганская, 24	24	24	-	Земли населенных пунктов	-	сооружение	-	-	0	0	0	24	24	24		
г. Иркутск	18.36.000008.842	18.36.000008.842	земельный участок	утилитарный	домовладения	Иркутская область, г. Иркутск, Ленинский район, ул. Курганская, 26 "б"	1184	1184	частная	Земли населенных пунктов	для эксплуатации существующего индивидуального жилого дома со служебно-хозяйственными строениями	-	-	0	0	0	23,88	286	1184	1430,839		
г. Иркутск	18.36.000008.842	18.36.000008.842	дом	-	домовладения	Иркутская область, г. Иркутск, Ленинский район, ул. Курганская, 26 "б"	126	126	-	Земли населенных пунктов	-	жилой дом	-	-	0	0	0	126	126			
г. Иркутск	18.36.000008.842	18.36.000008.842	сооружение	-	домовладения	Иркутская область, г. Иркутск, Ленинский район, ул. Курганская, 26 "б"	145,35	145,35	-	Земли населенных пунктов	-	сооружение	-	-	0	0	0	145,35	145,35			Зашт
г. Иркутск	18.36.000008.8172	18.36.000008.8172	земельный участок	утилитарный	домовладения	Иркутская область, г. Иркутск, Ленинский район, ул. Курганская, 30	975	975	-	Земли населенных пунктов	для эксплуатации существующего индивидуального жилого дома со служебно-хозяйственными строениями	-	-	0	0	0	146,25	975	975	1175,879		
г. Иркутск	18.36.000008.842	18.36.000008.842	дом	-	домовладения	Иркутская область, г. Иркутск, Ленинский район, ул. Курганская, 30	85	85	-	Земли населенных пунктов	-	жилой дом	-	-	0	0	0	85	85			
г. Иркутск	18.36.000008.842	18.36.000008.842	сооружение	-	домовладения	Иркутская область, г. Иркутск, Ленинский район, ул. Курганская, 30	39	39	-	Земли населенных пунктов	-	сооружение	-	-	0	0	0	39	39			
г. Иркутск	18.36.000008.82	18.36.000008.82	земельный участок	утилитарный	домовладения	Иркутская обл., в Ленинском районе г. Иркутск по ул. Курганская, 26 "а"	787	787	-	Земли населенных пунктов	под объект	-	-	-	0	110,18	275,45	787	787	204,2973		
г. Иркутск	18.36.000008.7023	18.36.000008.7023	земельный участок	утилитарный	домовладения	Иркутская обл., в Ленинском районе г. Иркутск по ул. Курганская, 26 "а"	76,5	76,5	-	Земли населенных пунктов	-	жилой дом	-	-	0	0	0	76,5	76,5			
г. Иркутск	18.36.000008.7023	18.36.000008.7023	дом	-	домовладения	Иркутская область, город Иркутск, улица Курганская, 28/3	454	454	частная	Земли населенных пунктов	для эксплуатации существующего индивидуального жилого дома со служебно-хозяйственными строениями	-	-	0	0	18,16	90,8	454	454	544,9595		
г. Иркутск	18.36.000008.7023	18.36.000008.7023	сооружение	-	домовладения	Иркутская область, город Иркутск, улица Курганская, 28/1	104,25	104,25	-	Земли населенных пунктов	-	сооружение	-	-	0	0	0	104,25	104,25			
г. Иркутск	18.36.000008.7024	18.36.000008.7024	земельный участок	утилитарный	домовладения	Иркутская область, город Иркутск, улица Курганская, 30	541	541	частная	Земли населенных пунктов	для эксплуатации существующего индивидуального жилого дома со служебно-хозяйственными строениями	-	-	109,4443	128,758	183,94	459,85	541	541	6474,363		
г. Иркутск	18.36.000008.7024	18.36.000008.7024	дом	-	домовладения	Иркутская область, город Иркутск, улица Курганская, 30	47,5	47,5	-	Земли населенных пунктов	-	жилой дом	-	-	47,5	47,5	47,5	47,5	47,5	47,5		
г. Иркутск	18.36.000008.8911	18.36.000008.8911	земельный участок	утилитарный	гидрометеорология	Иркутская область, г. Иркутск, Ленинский район, ул. Курганская, 30	204	204	собственность публично-правового образования	Земли населенных пунктов	обеспечение деятельности в области гидрометеорологии и смежных с ней областях 3.9.1	-	-	204	204	204	204	204	204	350,4455		
г. Иркутск	18.36.000008.8907	18.36.000008.8907	земельный участок	утилитарный	домовладения	Иркутская область, г. Иркутск	523	523	частная	Земли населенных пунктов	для эксплуатации существующего жилого дома со служебно-хозяйственными строениями	-	-	0	0	232,9963	517,77	523	626,1048			
г. Иркутск	18.36.000008.8907	18.36.000008.8907	дом	-	домовладения	Иркутская область, г. Иркутск	115	115	-	Земли населенных пунктов	-	жилой дом	-	-	0	0	115	115	115			
г. Иркутск	18.36.000008.8905	18.36.000008.8905	земельный участок	утилитарный	домовладения	Иркутская область, г. Иркутск	429	429	частная	Земли населенных пунктов	для эксплуатации существующего жилого дома со служебно-хозяйственными строениями	-	-	0	0	0	321,75	429	514,7957			
г. Иркутск	18.36.000008.7344	18.36.000008.7344	дом	-	домовладения	Российская Федерация, Иркутская область, городской округ город Иркутск, дом 30/2	136,1	136,1	частная	Земли населенных пунктов	-	жилой дом	2, прочие материалы	-	0	0	0	136,1	136,1			
г. Иркутск	18.36.000008.8905	18.36.000008.8905	дом	-	домовладения	Российская Федерация, Иркутская область, городской округ город Иркутск, улица Курганская, дом 28	52	52	-	Земли населенных пунктов	-	жилой дом	-	-	0	0	0	52	52			
г. Иркутск	18.36.000008.8697	18.36.000008.8697	земельный участок	утилитарный	производственное	Иркутская область, г. Иркутск, Ленинский район, ул. Габриэлевская, 130	342347	342347	-	Земли населенных пунктов	производственная база	-	-	9796,576	12245,72	12890,83	14322,48	17903,1	342347	34584,9		
г. Иркутск	18.36.000008.8829	18.36.000008.8829	земельный участок	утилитарный	домовладения	Иркутская область, г. Иркутск, Ленинский район, ул. Курганская, 45-б	1177	1177	частная	Земли населенных пунктов	для эксплуатации существующего индивидуального жилого дома со служебно-хозяйственными строениями	-	-	0	0	0	1177	1177	1177	1446,521		
г. Иркутск	18.36.000008.8829	18.36.000008.8829	дом	-	домовладения	Иркутская область, г. Иркутск, Ленинский район, ул. Курганская, 45-б	93,75	93,75	-	Земли населенных пунктов	-	жилой дом	-	-	0	0	0	93,75	93,75	93,75		
г. Иркутск	18.36.000008.8829	18.36.000008.8829	сооружение	-	домовладения	Иркутская область, г. Иркутск, Ленинский район, ул. Курганская, 45-б	81,25	81,25	-	Земли населенных пунктов	-	сооружение	-	-	0	0	0	81,25	81,25	81,25		Зашт
г. Иркутск	18.36.000008.8869	18.36.000008.8869	земельный участок	утилитарный	домовладения	Иркутская область, г. Иркутск, ул. Курганская, 47	1173	1173	-	Земли населенных пунктов	для эксплуатации существующего индивидуального жилого дома со служебно-хозяйственными строениями	-	-	0	0	0	105,7	1173	1173	1435,306		
г. Иркутск	18.36.000008.8870	18.36.000008.8870	земельный участок	утилитарный	домовладения	Иркутская область, г. Иркутск, ул. Курганская, 47	54	54	-	Земли населенных пунктов	-	жилой дом	-	-	0	0	0	54	54	54		
г. Иркутск	18.36.000008.8385	18.36.000008.8385	дом	-	домовладения	Иркутская область, г. Иркутск, Ленинский район, ул. Курганская, 47/1	937	937	частная	Земли населенных пунктов	индивидуальный жилой дом	-	-	0	0	0	74,86	937	937	1144,836		
г. Иркутск	18.36.000008.8385	18.36.000008.8385	земельный участок	утилитарный	домовладения	Иркутская область, г. Иркутск, ул. Курганская, д. 47/1	29,8	29,8	-	Земли населенных пунктов	-	жилой дом	1, деревянный	-	0	0	0	29,8	29,8			
г. Иркутск	18.36.000008.8834	18.36.000008.8834	дом	-	домовладения	Иркутская область, г. Иркутск, ул. Курганская, д. 43-а	74	74	-	Земли населенных пунктов	-	жилой дом	1, рублевый	-	0	0	0	74	74	74		
г. Иркутск	18.36.000008.8834	18.36.000008.8834	сооружение	-	домовладения	Иркутская область, г. Иркутск, ул. Курганская, д. 43-а	24	24	-	Земли населенных пунктов	-	сооружение	-	-	0	0	0	24	24	24		
г. Иркутск	18.36.000008.8853	18.36.000008.8853	земельный участок	утилитарный	домовладения	Российская Федерация, Иркутская область, город Иркутск, улица Курганская, земельный участок 43 а	778	778	частная	Земли населенных пунктов	под эксплуатацию существующего индивидуального жилого дома со служебно-хозяйственными строениями	-	-	0	0	0	661,3	778	778	957,0878		
г. Иркутск	18.36.000008.8854	18.36.000008.8854	дом	-	домовладения	Российская Федерация, Иркутская область, город Иркутск, улица Курганская, земельный участок 43 а	95	95	-	Земли населенных пунктов	-	жилой дом	-	-	0	0	0	95	95	95		
г. Иркутск	18.36.000008.8854	18.36.000008.8854	земельный участок	утилитарный	домовладения	Иркутская область, г. Иркутск, Ленинский район, ул. Курганская	487	487	-	Земли населенных пунктов	под эксплуатацию существующего индивидуального жилого дома со служебно-хозяйственными строениями	-	-	0	0	0	438,3	487	487	588,6546		
г. Иркутск	18.36.000008.8632	18.36.000008.8632	сооружение	-	домовладения	Иркутская область, г. Иркутск, Ленинский район, ул. Курганская	57	57	-	Земли населенных пунктов	-	сооружение	-	-	0	0	0	57	57	57		
г. Иркутск	18.36.000008.8632	18.36.000008.8632	земельный участок	утилитарный	домовладения	Иркутская область, г. Иркутск, Ленинский район, ул. Курганская, 43-а	497	497	-	Земли населенных пунктов	для эксплуатации существующего индивидуального жилого дома со служебно-хозяйственными строениями	-	-	0	0	0	422,45	497	497	609,824		
г. Иркутск	18.36.000008.8632	18.36.000008.8632	дом	-	домовладения	Иркутская область, г. Иркутск, Ленинский район, ул. Курганская, 43-а	97,75	97,75	-	Земли населенных пунктов	-	жилой дом	-	-	0	0	0	97,75	97,75	97,75		
г. Иркутск	18.36.000008.799	18.36.000008.799	земельный участок	утилитарный	домовладения	Иркутская область, г. Иркутск, Ленинский район, ул. Курганская, 45-г	884	884	-	Земли населенных пунктов	под эксплуатацию существующего индивидуального жилого дома со служебно-хозяйственными строениями	-	-	0	0	0	884					

Район	Кадастровый номер объекта	Кадастровый номер земельного участка, на котором расположен объект	Тип (вид) объекта недвижимости (земельный участок, здание, сооружение или, поданные сети)	Статус объекта	Вид деятельности	Адрес	Площадь объекта, кв. м	Площадь застроенной территории, кв. м (в т.ч. в м.п. (в урб.))	Форма собственности	Категория земель	Разрешенный вид использования	Наименование ОПС	Характеристика ОПС (применительно к материалу, количеству)	Вид негосударственной собственности	4000	4400	4800	5200	5600	6000	Кадастровая стоимость участка, руб.	примечание
г. Иркутск	38.36.00008.5647	38.36.00000.5647	земельный участок	утилитарный	домовладения	Иркутская область, г. Иркутск, Ленинский район, ул. Курганская, 50-а	1284	1284	Земли населенных пунктов	для размещения индивидуального жилого дома со служебно-хозяйственными строениями	жилой дом				0	0	0	1091,4	1284	1284	1556,503	
г. Иркутск	38.36.00008.5647	38.36.00000.5647	дом		домовладения	Иркутская область, г. Иркутск, Ленинский район, ул. Курганская, 50-а	80	80	Земли населенных пунктов		жилой дом				0	0	0	80	80	80		
г. Иркутск	38.36.00008.8427	38.36.00000.8427	земельный участок	утилитарный	домовладения	Иркутская область, г. Иркутск, ул. Курганская, 45-а	1234	1234	Земли населенных пунктов	для индивидуального жилищного строительства	жилой дом				0	0	0	802,1	1234	1234	1499,458	
г. Иркутск	38.36.00008.8427	38.36.00000.8427	дом		домовладения	Иркутская область, г. Иркутск, ул. Курганская, д. 45-а	209,8	209,8	Земли населенных пунктов		жилой дом				0	0	0	209,8	209,8	209,8		
г. Иркутск	38.36.00008.1772	38.36.00000.8427	дом		домовладения	Иркутская область, г. Иркутск, ул. Курганская, д. 45-а	39,7	39,7	Земли населенных пунктов		жилой дом				0	0	0	0	39,7	39,7		
г. Иркутск	38.36.00008.8428	38.36.00000.8428	сооружение		домовладения	Иркутская область, г. Иркутск, ул. Курганская, д. 45-а	55	55	Земли населенных пунктов		сооружение				0	0	0	0	55	55	55	
г. Иркутск	38.36.00008.5207	38.36.00000.8427	земельный участок	утилитарный	домовладения	Иркутская область, г. Иркутск, Ленинский район, ул. Курганская, 49	843	843	Земли населенных пунктов	для размещения индивидуального жилого дома со служебно-хозяйственными строениями	жилой дом				0	0	0	168,8	843	843	1017,754	
г. Иркутск	38.36.00008.5207	38.36.00000.8427	дом		домовладения	Иркутская область, г. Иркутск, Ленинский район, ул. Курганская, 49	80	80	Земли населенных пунктов		жилой дом				0	0	0	80	80	80		
г. Иркутск	38.36.00008.8429	38.36.00000.8429	земельный участок	утилитарный	домовладения	Иркутская область, г. Иркутск, Ленинский район, ул. Курганская, 50	1040	1040	Земли населенных пунктов	для индивидуального жилищного строительства	жилой дом				0	0	0	116	1040	1040	1235,644	
г. Иркутск	38.36.00008.8429	38.36.00000.8429	дом		домовладения	Иркутская область, г. Иркутск, Ленинский район, ул. Курганская, 50	68	68	Земли населенных пунктов		жилой дом				0	0	0	68	68	68		
г. Иркутск	38.36.00008.425	38.36.00000.8425	земельный участок	утилитарный	домовладения	Иркутская область, г. Иркутск, ул. Курганская, 43-а	945	945	Земли населенных пунктов	для индивидуального жилищного строительства	жилой дом				0	0	0	614,23	945	945	1147,269	
г. Иркутск	38.36.00008.7105	38.36.00000.8425	дом		домовладения	Иркутская область, г. Иркутск, ул. Курганская, 43-а	21,2	21,2	Земли населенных пунктов		жилой дом				0	0	0	0	21,2	21,2		
г. Иркутск	38.36.00008.8425	38.36.00000.8425	дом		домовладения	Иркутская область, г. Иркутск, ул. Курганская, 43-а	42,5	42,5	Земли населенных пунктов		жилой дом				0	0	0	42,5	42,5	42,5		
г. Иркутск	38.36.00008.8425	38.36.00000.8425	сооружение		домовладения	Иркутская область, г. Иркутск, ул. Курганская, 43-а	42	42	Земли населенных пунктов		сооружение				0	0	0	0	42	42		
г. Иркутск	38.36.00008.3870	38.36.00000.8428	земельный участок	утилитарный	домовладения	Иркутская область, г. Иркутск, Ленинский район, ул. Курганская, 45-д	597	597	Земли населенных пунктов	для размещения индивидуального жилого дома со служебно-хозяйственными строениями	жилой дом				0	0	0	597,03	597	597	726,5789	
г. Иркутск	38.36.00008.5444	38.36.00000.8428	дом		домовладения	Иркутская область, г. Иркутск, Ленинский район, ул. Курганская, 45-д	39	39	Земли населенных пунктов		жилой дом				0	0	0	0	39	39		
г. Иркутск	38.36.00008.7212	38.36.00000.8712	земельный участок	утилитарный	домовладения	Иркутская область, г. Иркутск, ул. Курганская, 47-а	1053	1053	Земли населенных пунктов	для индивидуального жилищного строительства	жилой дом				0	0	0	1053	1053	1053	1280,669	
г. Иркутск	38.36.00008.8227	38.36.00000.8712	дом		домовладения	Иркутская область, г. Иркутск, ул. Курганская, д. 47-а	75,5	75,5	Земли населенных пунктов		жилой дом				0	0	0	75,5	75,5	75,5		
г. Иркутск	38.36.00008.7333	38.36.00000.8733	сооружение		домовладения	Иркутская область, г. Иркутск, ул. Курганская, д. 47-а	42	42	Земли населенных пунктов		сооружение				0	0	0	0	42	42		
г. Иркутск	38.36.00008.7333	38.36.00000.8733	земельный участок	утилитарный	домовладения	Российская Федерация, Иркутская область, город Иркутск, ул.ца Курганская, земельный участок 45-а/3	1008	1008	Земли населенных пунктов	для индивидуального жилищного строительства	жилой дом				0	0	0	887,84	1008	1008	1225,405	
г. Иркутск	38.36.00008.7112	38.36.00000.8733	дом		домовладения	Российская Федерация, Иркутская область, город Иркутск, ул.ца Курганская, дом 45-а/3	29,7	29,7	Земли населенных пунктов		жилой дом				0	0	0	29,7	29,7	29,7		
г. Иркутск	38.36.00008.5483	38.36.00000.8483	земельный участок	утилитарный	домовладения	Иркутская область, г. Иркутск, Ленинский район, ул. Курганская, 43-г	1225	1225	Земли населенных пунктов	для размещения индивидуального жилого дома со служебно-хозяйственными строениями	жилой дом				0	0	0	61,25	1225	1225	1482,287	
г. Иркутск	38.36.00008.5483	38.36.00000.8483	дом		домовладения	Иркутская область, г. Иркутск, Ленинский район, ул. Курганская, 43-г	39	39	Земли населенных пунктов		жилой дом				0	0	0	0	39	39		
г. Иркутск	38.36.00008.8425	38.36.00000.8425	дом		домовладения	Российская Федерация, Иркутская область, город Иркутск, ул.ца Курганская, дом 43/2	40,7	40,7	Земли населенных пунктов		жилой дом				0	0	0	40,7	40,7	40,7		
г. Иркутск	38.36.00008.7496	38.36.00000.8425	земельный участок	утилитарный	домовладения	Российская Федерация, Иркутская область, город Иркутск, ул.ца Курганская, дом 43/2	669	669	Земли населенных пунктов	для индивидуального жилищного строительства	жилой дом				0	0	0	20,07	669	669	809,3294	
г. Иркутск	38.36.00008.8429	38.36.00000.8429	дом		домовладения	Российская Федерация, Иркутская область, город Иркутск, ул.ца Курганская, дом 43/2	90,3	90,3	Земли населенных пунктов		жилой дом				0	0	0	90,3	90,3			
г. Иркутск	38.36.00008.8429	38.36.00000.8429	дом		домовладения	Российская Федерация, Иркутская область, город Иркутск, ул.ца Курганская, дом 43/2	10,6	10,6	Земли населенных пунктов		жилой дом				0	0	0	0	10,6	10,6		
г. Иркутск	38.36.00008.8429	38.36.00000.8429	дом		домовладения	Иркутская область, г. Иркутск, Ленинский район, ул. Курганская, 43-д	989	989	Земли населенных пунктов	для размещения индивидуального жилого дома со служебно-хозяйственными строениями	жилой дом				0	0	0	9,89	989	989	1196,413	
г. Иркутск	38.36.00008.8429	38.36.00000.8429	дом		домовладения	Иркутская область, г. Иркутск, Ленинский район, ул. Курганская, 43-д	95	95	Земли населенных пунктов		жилой дом				0	0	0	0	95	95		
г. Иркутск	38.36.00008.8429	38.36.00000.8429	сооружение		домовладения	Иркутская область, г. Иркутск, Ленинский район, ул. Курганская, 43-д	35	35	Земли населенных пунктов		сооружение				0	0	0	0	35	35		
г. Иркутск	38.36.00008.8424	38.36.00000.8424	земельный участок	утилитарный	домовладения	Иркутская обл., г. Иркутск, ул. Курганская, 43-а	893	893	Земли населенных пунктов	для размещения индивидуального жилого дома	жилой дом				0	0	0	580,45	893	893	1081,878	
г. Иркутск	38.36.00008.7495	38.36.00000.8424	земельный участок	общий	домовладения	Иркутская обл., г. Иркутск, ул. Курганская, 43-а	42,35	42,35	Земли населенных пунктов		жилой дом				0	0	0	42,35	42,35	42,35		
г. Иркутск	38.36.00008.7495	38.36.00000.8424	дом		общий	Иркутская область, г. Иркутск, Ленинский район, ул. Гравийная	1083	1083	Земли населенных пунктов	Земельные участки (территории) общего пользования					34,17515	683,503	976,4328	996,36	1083	1083	2,54095	
г. Иркутск	38.36.00008.9494	38.36.00000.8494	земельный участок	утилитарный	промышленность	Российская Федерация, Иркутская область, город Иркутск, ул.ца Курганская, 43-а	13247	13247	Земли населенных пунктов	для размещения производственной базы	зона				0	0	0	0	0	0	115576,9	13247,8
г. Иркутск	38.36.00008.9499	38.36.00000.8499	земельный участок	утилитарный	промышленность	Российская Федерация, Иркутская область, город Иркутск, ул.ца Курганская, 43-а	10768,1	10768,1	Земли населенных пунктов	для размещения производственной базы	зона				0	0	0	0	0	0	107681,6	10768,2
г. Иркутск	38.36.00008.8	38.36.00000.8	земельный участок	утилитарный	производство	Иркутская обл., г. Иркутск, Ленинский р-н, ул. Курганская, 32	147234	147234	Земли населенных пунктов	для размещения производственной базы	зона				26483,07	27876,92	30974,85	68811,9	60978,7	147234	104978	
г. Иркутск	38.36.00008.8	38.36.00000.8	здание		производство	Иркутская обл., г. Иркутск, Ленинский р-н, ул. Курганская, 32	918,75	918,75	Земли населенных пунктов		зона				0	0	0	0	0	0	918,75	зона
г. Иркутск	38.36.00008.6483	38.36.00000.8483	земельный участок	утилитарный	склад	Иркутская область, г. Иркутск	9991	9991	Земли населенных пунктов	для размещения складских помещений	склад				0	0	0	0	8492,35	9991	17027,16	
г. Иркутск	38.36.00008.6484	38.36.00000.8484	земельный участок	утилитарный	производство	Иркутская область, г. Иркутск	15815	15815	Земли населенных пунктов	для размещения производственной базы	зона				15815	15815	15815	15815	15815	15815	20587,18	
г. Иркутск	38.36.00008.9498	38.36.00000.8498	земельный участок	утилитарный	промышленность	Российская Федерация, Иркутская область, город Иркутск, ул.ца Курганская, 43-а	15885	15885	Земли населенных пунктов	для размещения производственной базы	зона				0	0	0	0	0	0	15885,2	15247,2
г. Иркутск	38.36.00008.846	38.36.00000.846	земельный участок	утилитарный	жилая застройка	Иркутская область, г. Иркутск, Ленинский район, ул. Гравийная, 130	102078	102078	Земли населенных пунктов	для размещения жилой застройки	зона				63082,84	64370,25	65683,93	67024,41	68392,26	102078	98917,67	зона
г. Иркутск	38.36.00008.9496	38.36.00000.8496	земельный участок	утилитарный	промышленность	Российская Федерация, Иркутская область, город Иркутск, ул.ца Курганская, 43-а	158124	158124	Земли населенных пунктов	для размещения производственной базы	зона				4877,303	9754,606	13935,15	17416,94	21793,67	132880,4	152717,9	
г. Иркутск	38.36.00008.6482	38.36.00000.8482	земельный участок	утилитарный	склад	Иркутская область, г. Иркутск	21633	21633	Земли населенных пунктов	для размещения складских помещений	склад				10380,79	12212,69	13265,87	20354,49	20964,01	21633	27778,29	
г. Иркутск	38.36.00008.112	38.36.00000.8112	земельный участок	утилитарный	военная часть	Российская Федерация, Иркутская область, г. Иркутск, р-н Ленинский, ст. Батрабная	390455	331887	Земли населенных пунктов	для размещения объектов государственного назначения	зона				120452	1505440	1672711	1858569	233210	331887	438870	
г. Иркутск	38.36.00008.3202	38.36.00000.8320	земельный участок	утилитарный	инфраструктура	Иркутская область, г. Иркутск, Ленинский район, ул.ца Батрабная	159462	116957	Земли населенных пунктов	для размещения объектов государственного назначения	зона				202106,3	26947	33684,8	82106,4	93567,7	116957	364736	
г. Иркутск	38.36.00008.9448	38.36.00000.8448	земельный участок	утилитарный	военная часть	Российская Федерация, Иркутская область, город Иркутск, ул.ца Курганская, 43-а	25000	25000	Земли населенных пунктов	для размещения объектов государственного назначения	зона				22900	23000	24500	25000	25000	25000	130840	
г. Иркутск	38.36.00008.9503	38.36.00000.8503	земельный участок	утилитарный	военная часть	Российская Федерация, Иркутская область, г. Иркутск	1500	1500	Земли населенных пунктов	для размещения объектов государственного назначения	зона				0	0	0	0	0	0	1500	739,23
г. Иркутск	38.36.00008.9506	38.36.00000.8506	земельный участок	утилитарный	военная часть	Российская Федерация, Иркутская область, г. Иркутск	1500	1500	Земли населенных пунктов	для размещения объектов государственного назначения	зона				1500	1500	1500</					





Район	Кадастровый номер объекта	Кадастровый номер земельного участка, на котором расположен объект	Тип (вид) объекта недвижимого имущества (земельный участок, здание, сооружение или подземный объект)	Статус объекта	Вид целевой деятельности	Адрес	Площадь объекта, кв. м	Площадь застроенной территории, кв. м (на усмотрение)	Форма собственности	Категория земель	Разрешенный вид использования	Наименование ОПС	Характеристики ОПС (площадь, материал, количество)	Вид негашеного топлива	4000	4400	4800	5200	5600	6000	Кадастровая стоимость участка, тыс. руб.	примечание	
г. Иркутск	18.36.000008.6534	18.36.000008.6534	земельный участок	утилитарный	домовладения	Иркутская область, г. Иркутск, Ленинский район, пер. Батарейный, ул. Берг Ангартр, 8	185,8	185,8	земли населенных пунктов	для эксплуатации существующего индивидуального жилого дома со служебно-хозяйственными строениями	жилой дом	1, кирпичный			0	0	464,5	185,8	185,8	185,8	1948,54		
г. Иркутск	18.36.000008.5592	18.36.000008.5592	дом	утилитарный	домовладения	Иркутская обл., г. Иркутск, пер. Батарейный, ул. Берг Ангартр, 8	35,1	35,1	земли населенных пунктов	жилой дом	1, кирпичный				0	0	0	35,1	35,1	35,1	1137,328		
г. Иркутск	18.36.000008.632	18.36.000008.632	земельный участок	утилитарный	домовладения	Иркутская область, г. Иркутск, Ленинский район, Батарейный, ул. Берг Ангартр, 3	1090	1090	земли населенных пунктов	для эксплуатации существующего индивидуального жилого дома со служебно-хозяйственными строениями	жилой дом	1, кирпичный			0	0	0	595,5	1090	1090	1137,328		
г. Иркутск		18.36.000008.633	дом	утилитарный	домовладения	Иркутская область, г. Иркутск, Ленинский район, Батарейный, ул. Берг Ангартр, 3	46,6	46,6	земли населенных пунктов	жилой дом	1, кирпичный				0	0	0	0	46,6	46,6			
г. Иркутск		18.36.000008.632	сооружение	утилитарный	домовладения	Иркутская область, г. Иркутск, Ленинский район, Батарейный, ул. Берг Ангартр, 3	45,5	45,5	земли населенных пунктов	сооружение					0	0	0	0	45,5	45,5			
г. Иркутск	18.36.000008.633	18.36.000008.633	земельный участок	утилитарный	домовладения	Иркутская область, г. Иркутск, Ленинский район, Батарейный, ул. Берг Ангартр, 3	1001	1001	земли населенных пунктов	для эксплуатации существующего индивидуального жилого дома со служебно-хозяйственными строениями	жилой дом	1, кирпичный			0	0	0	250,25	1001	1001	1042,822		
г. Иркутск		18.36.000008.633	сооружение	утилитарный	домовладения	Иркутская область, г. Иркутск, Ленинский район, Батарейный, ул. Берг Ангартр, 3	76,95	76,95	земли населенных пунктов	сооружение					0	0	0	0	76,95	76,95			
г. Иркутск	18.36.000008.291	18.36.000008.291	земельный участок	утилитарный	домовладения	Иркутская область, г. Иркутск, Ленинский район, ул. Берг Ангартр, 2-а	1360	1360	частная	земли населенных пунктов	для эксплуатации существующего индивидуального жилого дома	жилой дом	1, кирпичный		0	0	0	1088	1360	1360	1412,714		
г. Иркутск		18.36.000008.291	дом	утилитарный	домовладения	Иркутская область, г. Иркутск, Ленинский район, ул. Берг Ангартр, 2-а	57	57	земли населенных пунктов	жилой дом	1, кирпичный				0	0	0	57	57	57			
г. Иркутск		18.36.000008.291	сооружение	утилитарный	домовладения	Иркутская область, г. Иркутск, Ленинский район, ул. Берг Ангартр, 2-а	82	82	земли населенных пунктов	сооружение					0	0	0	82	82	82			
г. Иркутск	18.36.000008.287	18.36.000008.287	земельный участок	утилитарный	домовладения	Иркутская область, г. Иркутск, ул. Батарейный, Берг Ангартр, 1-а	1243	1243	частная	земли населенных пунктов	для индивидуального жилого дома	жилой дом	1, кирпичный		0	298,32	1193,28	1243	1243	1243	1286,928		
г. Иркутск		18.36.000008.287	дом	утилитарный	домовладения	Иркутская область, г. Иркутск, ул. Батарейный, Берг Ангартр, 1-а	54	54	земли населенных пунктов	жилой дом	1, кирпичный				0	0	0	54	54	54			
г. Иркутск	18.36.000008.109	18.36.000008.109	земельный участок	утилитарный	домовладения	Иркутская обл., г. Иркутск, р. Ленинский, ст. Батарейный, по ул. Берг Ангартр, 3	1125	1125	земли населенных пунктов	для эксплуатации существующего индивидуального жилого дома со служебно-хозяйственными строениями	жилой дом	1, кирпичный			0	0	0	450	1125	1125	1157,648		
г. Иркутск	18.36.000008.7382	18.36.000008.7382	земельный участок	утилитарный	домовладения	Российская Федерация, Иркутская область, город Иркутск, территория Батарейный, улица Берг Ангартр, земельный участок 11/3	1707	1707	частная	земли населенных пунктов	для индивидуального жилого строительства	жилой дом	1, кирпичный		393,2928	491,616	614,52	1024,2	1365,8	1707	1758,183		
г. Иркутск	18.36.000008.6586	18.36.000008.6586	дом	утилитарный	домовладения	Иркутская область, г. Иркутск, тав. Батарейный, ул. Берг Ангартр, д. 11/3	235,3	235,3	земли населенных пунктов	жилой дом	2, каменный и кирпичный				0	0	0	235,3	235,3	235,3			
г. Иркутск		18.36.000008.7382	сооружение	утилитарный	домовладения	Российская Федерация, Иркутская область, город Иркутск, территория Батарейный, улица Берг Ангартр, земельный участок 11/3	243,25	243,25	земли населенных пунктов	сооружение					133,25	133,25	133,25	133,25	243,25	243,25		Занят	
г. Иркутск	18.36.000008.5921	18.36.000008.5921	дом	утилитарный	домовладения	Иркутская область, г. Иркутск, тав. Батарейный, ул. Берг Ангартр, д. 11/4	50,6	50,6	земли населенных пунктов	жилой дом	1, рубленый				0	0	0	0	50,6	50,6			
г. Иркутск	18.36.000008.286	18.36.000008.286	земельный участок	утилитарный	домовладения	Иркутская область, г. Иркутск, Ленинский район, ст. Батарейный, ул. Берг Ангартр, 11-8	677	677	частная	земли населенных пунктов	для индивидуального жилого строительства	жилой дом	1, рубленый		293,4795	293,4795	345,27	431,5875	575,45	677	683,6076		
г. Иркутск	18.36.000008.7009	18.36.000008.7009	дом	утилитарный	домовладения	Иркутская область, г. Иркутск, Ленинский район, ст. Батарейный, ул. Берг Ангартр, д. 11-6	114,2	114,2	частная	земли населенных пунктов	жилой дом	2, деревянный			114,2	114,2	114,2	114,2	114,2	114,2			
г. Иркутск		18.36.000008.286	сооружение	утилитарный	домовладения	Иркутская область, г. Иркутск, Ленинский район, ст. Батарейный, ул. Берг Ангартр, д. 11-6	171	171	земли населенных пунктов	сооружение					0	0	0	72	171	171		Занят	
г. Иркутск	18.36.000008.5650	18.36.000008.5650	земельный участок	утилитарный	насосная	Иркутская область, г. Иркутск, Ленинский район, Батарейный, левый Берг Ангартр	1085	1085	земли населенных пунктов	под насосную станцию 1-го подэтажа	сооружение				0	147,56	184,45	217	1063,3	1085	1622,032		
г. Иркутск		18.36.000008.5650	сооружение	утилитарный	насосная	Иркутская область, г. Иркутск, Ленинский район, Батарейный, левый Берг Ангартр	350	350	земли населенных пунктов	сооружение					0	250	250	250	250	350		насосная станция	
г. Иркутск	18.36.000008.64	18.36.000008.64	земельный участок	утилитарный	домовладения	г.Иркутск ст.Батарейный ул. Лодочная 1	779	779	земли населенных пунктов	для индивидуального жилого строительства	жилой дом	1, кирпичный			0	0	0	155,8	779	779	800,763		
г. Иркутск		18.36.000008.64	сооружение	утилитарный	домовладения	г.Иркутск ст.Батарейный ул. Лодочная 1	128,5	128,5	земли населенных пунктов	сооружение					0	0	0	128,5	128,5	128,5		Занят	
г. Иркутск	18.36.000008.5897	18.36.000008.5897	земельный участок	утилитарный	опт	Иркутская область, г. Иркутск, Ленинский район, с/садоводческое кооператив "Теплицы"	145496	144043	земли населенных пунктов	опт	опт				3670,166	18310,83	52430,94	80662,98	115322,8	144043	98.9728	опт	
г. Иркутск	18.36.000008.5200	18.36.000008.5200	земельный участок	утилитарный	домовладения	Иркутская область, г. Иркутск, Ленинский район, с/садоводческое кооператив "Теплицы", ул. Центральная, участок №1	572	572	земли населенных пунктов	для ведения садоводства	жилой дом	1, кирпичный			198,198	566,38	572	572	572	572	129,7339		
г. Иркутск		18.36.000008.5200	дом	утилитарный	домовладения	Иркутская область, г. Иркутск, Ленинский район, с/садоводческое кооператив "Теплицы", ул. Центральная, участок №1	108	108	земли населенных пунктов	жилой дом	1, кирпичный				108	108	108	108	108	108			
г. Иркутск		18.36.000008.5200	сооружение	утилитарный	домовладения	Иркутская область, г. Иркутск, Ленинский район, с/садоводческое кооператив "Теплицы", ул. Центральная, участок №1	28	28	земли населенных пунктов	сооружение					28	28	28	28	28	28			
г. Иркутск	18.36.000008.5914	18.36.000008.5914	земельный участок	утилитарный	домовладения	Иркутская область, г. Иркутск, Ленинский район, с/садоводческое кооператив "Теплицы", ул. Центральная, участок №1	586	586	земли населенных пунктов	для ведения садоводства	жилой дом	1, кирпичный			0	0	0	0	146,5	586	1230,131		
г. Иркутск		18.36.000008.600	земельный участок	утилитарный	домовладения	Иркутская область, г. Иркутск, Ленинский район, с/садоводческое кооператив "Теплицы", ул. 1-я Ангартрская, участок №26	721	721	земли населенных пунктов	для ведения садоводства	жилой дом	1, кирпичный			0	0	0	0	108,15	721	151,288		
г. Иркутск	18.36.000008.8336	18.36.000008.8336	дом	утилитарный	домовладения	Иркутская область, г. Иркутск, Ленинский район, с/садоводческое кооператив "Теплицы", ул. 1-я Ангартрская, участок №2	163,5	163,5	частная	земли населенных пунктов	жилой дом	2, прочие материалы			0	0	0	0	163,5	163,5			
г. Иркутск	18.36.000008.8337	18.36.000008.8337	банк	утилитарный	домовладения	Российская Федерация, Иркутская область, город Иркутск, с/садоводческое кооператив "Теплицы", ул. 1-я Ангартрская, дом №2	14,6	14,6	частная	земли населенных пунктов	жилой дом	1, кирпичный			0	0	0	0	14,6	14,6			
г. Иркутск	18.36.000008.796	18.36.000008.796	земельный участок	утилитарный	домовладения	Иркутская область, г. Иркутск, Ленинский район, с/садоводческое кооператив "Теплицы", ул. 1-я Ангартрская, участок №8	854	854	частная	земли населенных пунктов	жилой дом	1, кирпичный			0	0	0	283,955	811,3	854	179,1094		
г. Иркутск	18.36.000008.8558	18.36.000008.8558	дом	утилитарный	домовладения	Иркутская область, г. Иркутск, Ленинский район, с/садоводческое кооператив "Теплицы", ул. 1-я Ангартрская, участок №8	30,8	30,8	частная	земли населенных пунктов	жилой дом	1, кирпичный			0	0	0	0	30,8	30,8			
г. Иркутск		18.36.000008.796	сооружение	утилитарный	домовладения	Иркутская область, г. Иркутск, Ленинский район, с/садоводческое кооператив "Теплицы", ул. 1-я Ангартрская, участок №8	22,5	22,5	земли населенных пунктов	сооружение					0	0	0	0	22,5	22,5			
г. Иркутск	18.36.000008.698	18.36.000008.698	земельный участок	утилитарный	домовладения	Иркутская область, г. Иркутск, Ленинский район, с/садоводческое кооператив "Теплицы", ул. 1-я Ангартрская, участок №6	792	792	частная	земли населенных пунктов	для ведения садоводства	жилой дом	1, кирпичный			0	0	0	336,4	792	792	166,0507	
г. Иркутск		18.36.000008.698	дом	утилитарный	домовладения	Иркутская область, г. Иркутск, Ленинский район, с/садоводческое кооператив "Теплицы", ул. 1-я Ангартрская, участок №6	42,25	42,25	земли населенных пунктов	жилой дом	1, кирпичный					0	0	0	42,25	42,25	42,25		
г. Иркутск		18.36.000008.698	сооружение	утилитарный	домовладения	Иркутская область, г. Иркутск, Ленинский район, с/садоводческое кооператив "Теплицы", ул. 1-я Ангартрская, участок №6	30	30	земли населенных пунктов	сооружение					0	0	0	0	30	30	30		
г. Иркутск	18.36.000008.646	18.36.000008.646	земельный участок	утилитарный	домовладения	Иркутская область, г. Иркутск, Ленинский район, с/садоводческое кооператив "Теплицы", ул. 1-я Ангартрская, участок №8	684	684	земли населенных пунктов	для ведения садоводства	жилой дом	1, кирпичный			0	0	0	0	513	684	143,9398		
г. Иркутск	18.36.000008.914	18.36.000008.914	дом	утилитарный	домовладения	Российская Федерация, Иркутская обл., г. Иркутск, Ленинский район, с/садоводческое кооператив "Теплицы", ул. 1-я Ангартрская, д.8	41,7	41,7	земли населенных пунктов	жилой дом	2, рубленый				0	0	0	0	41,7	41,7			
г. Иркутск		18.36.000008.646	сооружение	утилитарный	домовладения	Иркутская область, г. Иркутск, Ленинский район, с/садоводческое кооператив "Теплицы", ул. 1-я Ангартрская, участок №8	28	28	земли населенных пунктов	сооружение					0	0	0	0	28	28			
г. Иркутск	18.36.000008.743	18.36.000008.743	земельный участок	утилитарный	домовладения	Иркутская область, г. Иркутск, Ленинский район, с/садоводческое кооператив "Теплицы", ул. 1-я Ангартрская, участок №10	663	663	земли населенных пунктов	для ведения садоводства	жилой дом	1, кирпичный			0	0	0	0	59,45	663	138,5648		
г. Иркутск		18.36.000008.743	дом	утилитарный	домовладения	Иркутская область, г. Иркутск, Ленинский район, с/садоводческое кооператив "Теплицы", ул. 1-я Ангартрская, участок №10	50	50	земли населенных пунктов	жилой дом	1, кирпичный				0	0	0	0	50	50			
г. Иркутск		18.36.000008.743	сооружение	утилитарный	домовладения	Иркутская область, г. Иркутск, Ленинский район, с/садоводческое кооператив "Теплицы", ул. 1-я Ангартрская, участок №10	9,5	9,5	земли населенных пунктов	сооружение					0	0	0	0	9,5	9,5			
г. Иркутск	18.36.000008.803	18.36.000008.803	земельный участок	утилитарный	домовладения	Иркутская область, г. Иркутск, Ленинский район, с/садоводческое кооператив "Теплицы", ул. 1-я Ангартрская, участок №12	950	950	земли населенных пунктов	для ведения садоводства	жилой дом	1, кирпичный			0	0	0	0	9,5	950	199,1295		
г. Иркутск		18.36.000008.803	дом	утилитарный	домовладения	Иркутская область, г. Иркутск, Ленинский район, с/садоводческое кооператив "Теплицы", ул. 1-я Ангартрская, участок №12	105	105	земли населенных пунктов	жилой дом	1, кирпичный				0	0	0	0	0	105			









































Район	Кадастровый номер объекта	Кадастровый номер земельного участка, на котором расположен объект	Тип (вид) объекта недвижимости (земельный участок, здание, сооружение или иной объект)	Статус объекта	Видеальность	Адрес	Площадь объекта, кв. м	Площадь застроенной территории, кв. м (из них в собственности)	Форма собственности	Категория земель	Разрешенный вид использования	Наименование ОКС	Характеристики ОКС (этажность, материал, количество)	Вид негосударственной собственности	4000	4400	4800	5200	5600	6000	кадастровая стоимость участка, руб.	примечание	
г. Иркутск	38.36.00000	38.36.00000	дом	-	домовладения	Иркутская область, город Иркутск, Ленинский район, садоводческий потребительский кооператив "Ангара 3", участок № 213	46	46	-	Земли населенных пунктов	для ведения садоводства	жилой дом	-	0	0	0	46	46	46				
г. Иркутск	38.36.00008	38.36.00000	земельный участок	-	домовладения	Иркутская область, город Иркутск, Ленинский район, садоводческий потребительский кооператив "Ангара 3", участок № 228	869	869	частная	Земли населенных пунктов	для ведения садоводства	жилой дом	-	0	0	60,83	869	869	869	869	176,981		
г. Иркутск	38.36.00008	38.36.00000	дом	-	домовладения	Иркутская область, город Иркутск, Ленинский район, садоводческий потребительский кооператив "Ангара 3", участок № 228	38	38	-	Земли населенных пунктов	для ведения садоводства	жилой дом	-	0	0	0	38	38	38				
г. Иркутск	38.36.00008	38.36.00000	земельный участок	-	домовладения	Иркутская обл., г. Иркутск, дачное некоммерческое товарищество "Ангара 3", участок № 227	899	899	частная	Земли населенных пунктов	для организации садоводческого товарищества "Ангара"	жилой дом	-	0	0	179,8	899	899	899	899	182,8566		
г. Иркутск	38.36.00008	38.36.00000	дом	-	домовладения	Иркутская область, г. Иркутск, дачное некоммерческое товарищество "Ангара 3", участок № 227	77,2	77,2	частная	Земли населенных пунктов	для ведения садоводства	жилой дом	2, деревянные	0	0	0	77,2	77,2	77,2				
г. Иркутск	38.36.00008	38.36.00000	земельный участок	-	домовладения	Иркутская область, город Иркутск, Ленинский район, садоводческий потребительский кооператив "Ангара 3", участок № 212	677	677	частная	Земли населенных пунктов	для ведения садоводства	жилой дом	-	0	0	0	304,63	677	677	677	137,7424		
г. Иркутск	38.36.00000	38.36.00000	дом	-	домовладения	Иркутская область, город Иркутск, Ленинский район, садоводческий потребительский кооператив "Ангара 3", участок № 212	65	65	-	Земли населенных пунктов	для ведения садоводства	жилой дом	-	0	0	0	65	65	65				
г. Иркутск	38.36.00008	38.36.00000	земельный участок	-	домовладения	Иркутская обл., г. Иркутск, дачное некоммерческое товарищество "Ангара 3", участок № 211	723	723	частная	Земли населенных пунктов	для организации садоводческого товарищества "Ангара"	жилой дом	-	0	0	0	7,23	723	723	723	147,0799		
г. Иркутск	38.36.00008	38.36.00000	дом	-	домовладения	Иркутская обл., г. Иркутск, дачное некоммерческое товарищество "Ангара 3", участок № 211	50	50	-	Земли населенных пунктов	для ведения садоводства	жилой дом	-	0	0	0	50	50	50				
г. Иркутск	38.36.00008	38.36.00000	земельный участок	-	домовладения	Иркутская область, г. Иркутск, Ленинский район, дачное некоммерческое товарищество "Ангара 3", уч. № 226	778	778	частная	Земли населенных пунктов	для организации садоводческого товарищества "Ангара"	жилой дом	-	0	0	311,2	778	778	778	158,907			
г. Иркутск	38.36.00008	38.36.00000	дом	-	домовладения	Российская Федерация, Иркутская область, г. Иркутск, Ленинский район, дачное некоммерческое товарищество "Ангара 3", д. 226	121,6	121,6	частная	Земли населенных пунктов	для ведения садоводства	жилой дом	2, деревянные	0	0	0	121,6	121,6	121,6				
г. Иркутск	38.36.00000	38.36.00000	сооружение	-	домовладения	Российская Федерация, Иркутская область, г. Иркутск, Ленинский район, дачное некоммерческое товарищество "Ангара 3", д. 226	48	48	-	Земли населенных пунктов	для ведения садоводства	сооружение	-	0	0	0	48	48	48				
г. Иркутск	38.36.00008	38.36.00000	земельный участок	-	инфраструктура	Иркутская область, г. Иркутск, Ленинский район, м.ст. Байраганы	821549	657235,2	-	Земли населенных пунктов	для благоустройства территории	инфраструктура	-	0	204960	37254,6	414060,7	460067,4	657235,2	1930,64			
г. Иркутск	38.36.00008	38.36.00000	земельный участок	-	привод	Иркутская обл., г. Иркутск, д. Ленинский, станция Байраганы	75919	75919	-	Земли населенных пунктов	для организации садоводческого товарищества "Ангара"	привод	-	6301,77	75919	75919	75919	75919	75919	75919	75919		
г. Иркутск	38.36.00008	38.36.00000	земельный участок	-	инфраструктура	Иркутская область, г. Иркутск	14338	6219	общественно-правовые образования	Земли населенных пунктов	для организации садоводческого товарищества "Ангара"	инфраструктура	-	0	0	0	0	6219	29,293				
г. Иркутск	38.36.00008	38.36.00000	земельный участок	-	инфраструктура	Иркутская область, г. Иркутск, Ленинский район, м.ст. Байраганы	1532372	1391816	-	Земли населенных пунктов	для благоустройства территории	инфраструктура	-	308766,8	38958,5	514611,3	886148,4	857685,5	131916	3648,074			
г. Иркутск	38.36.00008	38.36.00000	земельный участок	-	земельные дороги	Иркутская область, г. Иркутск, Ленинский район, м.ст. Байраганы	309873	13746,5	-	Земли населенных пунктов	для благоустройства территории	земельные дороги	-	0	0	0	0	13746,5	30919,98	30919,98		негосударственный	
г. Иркутск	38.36.00008	38.36.00000	земельный участок	-	инфраструктура	Иркутская область, г. Иркутск	6446	2900,7	общественно-правовые образования	Земли населенных пунктов	для благоустройства территории	инфраструктура	-	0	0	0	0	2900,7	15,1481				
г. Иркутск	38.36.00008	38.36.00000	земельный участок	-	инфраструктура	Иркутская область, г. Иркутск	19697	19697	общественно-правовые образования	Земли населенных пунктов	для благоустройства территории	инфраструктура	-	0	0	0	0	19697	46,28795				
г. Иркутск	38.36.00010	38.36.00000	земельный участок	-	производственная	Иркутская обл., г. Иркутск, Ленинский район, п. Боево, ул. Тракторная	178891	178891	-	Земли населенных пунктов	для эксплуатации помещений, сооружений, оборудования и иного имущества, принадлежащего гражданам, на праве собственности	производственная	-	10244,36	10431,42	41813,69	92919,32	116149,2	178891	192,3859			
г. Иркутск	38.36.00003	38.36.00000	земельный участок	-	охота и рыбалка	Иркутская обл., г. Иркутск, Октябрьский район	38368	36449,8	общественно-правовые образования	Земли населенных пунктов	для организации охотничьего хозяйства	охота и рыбалка	-	32611,35	33776,89	33956,01	34648,99	35720,61	36449,8	27501,8			
г. Иркутск	38.36.00003	38.36.00000	земельный участок	-	энергетика	Иркутская область, г. Иркутск, Октябрьский район	9341	2315,23	-	Земли населенных пунктов	для эксплуатации объектов энергетики, жилищно-коммунального хозяйства, объектов связи и радиотехники	энергетика	-	0	945,7763	1050,863	1868,2	2335,23	19870,55				
г. Иркутск	38.36.00003	38.36.00000	земельный участок	-	нафтеразработка	Иркутская область, г. Иркутск, Октябрьский район, ул. 30-й Дивизии	108723	86978,4	общественно-правовые образования	Земли населенных пунктов	для организации садоводческого товарищества "Ангара"	нафтеразработка	-	78621,58	80261,11	81863,37	83534,06	85338,83	86978,4	5723,04			
г. Иркутск	38.36.00003	38.36.00000	земельный участок	-	лес	Иркутская область, г. Иркутск, Октябрьский район, ул. 30-й Дивизии	1620	152,8	-	Земли населенных пунктов	для организации садоводческого товарищества "Ангара"	лес	-	1386,402	1414,696	1428,986	1443,42	1458	1522,8	4467,053			
г. Иркутск	38.36.00003	38.36.00000	земельный участок	-	инфраструктура	Иркутская обл., г. Иркутск, Октябрьского района	2700	2700	-	Земли населенных пунктов	для организации садоводческого товарищества "Ангара"	инфраструктура	-	2646	2700	2700	2700	2700	2700	1426,74			
г. Иркутск	38.36.00003	38.36.00000	земельный участок	-	коллектор	Иркутская область, г. Иркутск, Октябрьский район, по ул. Иркутской 30-й Дивизии	16502	16502	общественно-правовые образования	Земли населенных пунктов	для организации садоводческого товарищества "Ангара"	коллектор	-	16336,38	16502	16502	16502	16502	16502	35651,21			
г. Иркутск	38.36.00003	38.36.00000	земельный участок	-	образование	Российская Федерация, Иркутская область, городской округ город Иркутск, город Иркутск, ул.р. Байкальская	6175	451,5	общественно-правовые образования	Земли населенных пунктов	для организации садоводческого товарищества "Ангара"	образование	-	0	0	0	0	451,5	17341,38				
г. Иркутск	38.36.00003	38.36.00000	земельный участок	-	инфраструктура	Иркутская область, г. Иркутск, Октябрьский район, ул. 30-й Дивизии	4053	60,795	-	Земли населенных пунктов	для организации садоводческого товарищества "Ангара"	инфраструктура	-	0	0	0	0	60,795	2132,689				
г. Иркутск	38.36.00003	38.36.00000	земельный участок	-	инфраструктура	Иркутская область, г. Иркутск, Октябрьский район, ул. 30-й Дивизии	886	35,44	-	Земли населенных пунктов	для организации садоводческого товарищества "Ангара"	инфраструктура	-	0	0	0	0	35,44	1884,733				
г. Иркутск	38.36.00003	38.36.00000	земельный участок	-	административное	Иркутская обл., г. Иркутск, Октябрьский район, Лесхоз притрав	702	702	-	Земли населенных пунктов	для организации садоводческого товарищества "Ангара"	административное	-	702	702	702	702	702	702	1987,313			
г. Иркутск	38.36.00000	38.36.00000	земельный участок	-	земельно-строительное	Иркутская обл., г. Иркутск, Октябрьский район, Лесхоз притрав	540	540	-	Земли населенных пунктов	для организации садоводческого товарищества "Ангара"	земельно-строительное	-	540	540	540	540	540	540	540	540		
г. Иркутск	38.36.00000	38.36.00000	земельный участок	-	под автомобильную дорогу	Иркутская обл., г. Иркутск, ул. Дачностроительная	61676	27,5	общественно-правовые образования	Земли населенных пунктов	для организации садоводческого товарищества "Ангара"	под автомобильную дорогу	-	0	0	0	0	27,5	46668,74				
г. Иркутск	38.36.00003	38.36.00000	земельный участок	-	домовладения	Российская Федерация, Иркутская область, г. Иркутск, ул. Верхние Набережные	1380	552	частная	Земли населенных пунктов	для организации садоводческого товарищества "Ангара"	домовладения	-	0	0	0	0	552	2916,313				
г. Иркутск	38.36.00003	38.36.00000	земельный участок	-	административное	Российская Федерация, Иркутская область, городской округ город Иркутск, город Иркутск, ул.р. Верхние Набережные, дом 145	1306,9	1306,9	-	Земли населенных пунктов	для организации садоводческого товарищества "Ангара"	административное	-	0	0	0	0	1306,9	1306,9				
г. Иркутск	38.36.00003	38.36.00000	земельный участок	-	инфраструктура	Российская Федерация, Иркутская область, г. Иркутск, Октябрьский район, ул. Верхние Набережные	1194	11824,56	частная	Земли населенных пунктов	для организации садоводческого товарищества "Ангара"	инфраструктура	-	4100,616	4316,437	4796,042	5995,052	7685,964	11824,56				
г. Иркутск	38.36.00000	38.36.00000	земельный участок	-	инфраструктура	Российская Федерация, Иркутская область, г. Иркутск, ул. Верхние Набережные	29712	28820,64	общественно-правовые образования	Земли населенных пунктов	для организации садоводческого товарищества "Ангара"	инфраструктура	-	25254,08	25769,47	26295,38	26832,02	27379,60	28820,64	20,20416			
г. Иркутск	38.36.00003	38.36.00000	земельный участок	-	домовладения	Иркутская область, г. Иркутск, ул. Верхние Набережные, д. 145/11	1297,6	1297,6	-	Земли населенных пунктов	для организации садоводческого товарищества "Ангара"	домовладения	-	0	0	0	0	1297,6					
г. Иркутск	38.36.00003	38.36.00000	дом	-	домовладения	Иркутская область, г. Иркутск, ул. Верхние Набережные, д. 145/6	1236,6	1236,6	-	Земли населенных пунктов	для организации садоводческого товарищества "Ангара"	домовладения	-	0	0	0	0	1236,6					
г. Иркутск	38.36.00003	38.36.00000	земельный участок	-	домовладения	Иркутская область, г. Иркутск, ул. Верхние Набережные, д. 145/5	1236,6	1236,6	-	Земли населенных пунктов	для организации садоводческого товарищества "Ангара"	домовладения	-	0	0	0	0	1236,6	1236,6				
г. Иркутск	38.36.00003	38.36.00000	земельный участок	-	домовладения	Иркутская область, г. Иркутск, ул. Верхние Набережные, д. 145/4	1240,6	1240,6	-	Земли населенных пунктов	для организации садоводческого товарищества "Ангара"	домовладения	-	0	0	0	1240,6	1240,6	1240,6				
г. Иркутск	38.36.00003	38.36.00000	земельный участок	-	домовладения	Иркутская область, г. Иркутск, ул. Верхние Набережные, д. 145/2	1400,2	1400,2	-	Земли населенных пунктов	для организации садоводческого товарищества "Ангара"	домовладения	-	0	0	0	1400,2	1400,2	1400,2				
г. Иркутск	38.36.00003	38.36.00000	земельный участок	-	домовладения	Иркутская область, г. Иркутск, ул. Верхние Набережные, д. 145/2	1240	1240	-	Земли населенных пунктов	для организации садоводческого товарищества "Ангара"	домовладения	-	0	0	1240	1240	1240	1240				
г. Иркутск	38.36.00003	38.36.00000	земельный участок	-	домовладения	Иркутская область, г. Иркутск, ул. Верхние Набережные, д. 145/1	1265,7	1265,7	-	Земли населенных пунктов	для организации садоводческого товарищества "Ангара"	домовладения	-	0	1265,7	1265,7	1265,7	1265,7	1265,7	1265,7	5874,778		
г. Иркутск	38.36.00003	38.36.00000	земельный участок	-	домовладения	Иркутская область, г. Иркутск, ул. Верхние Набережные, д. 145а	1955,4	1955,4	-	Земли населенных пунктов	для организации садоводческого товарищества "Ангара"	домовладения	-	0	0	0	0	1955,4					
г. Иркутск	38.36.00003	38.36.00000	земельный участок	-	домовладения	Российская Федерация, Иркутская область, г. Иркутск, ул. Верхние Набережные	500	110	частная	Земли населенных пунктов	для организации садоводческого товарищества "Ангара"	домовладения	-	0	0	0	0	110	1493,355				
г. Иркутск	38.36.00003	38.36.00000	земельный участок	-	домовладения	Российская Федерация, Иркутская область, г. Иркутск, ул. Верхние Набережные	756	756	частная	Земли населенных пунктов	для организации садоводческого товарищества "Ангара"	домовладения	-	0	0	0	385,56	642,6	756	2336,036			
г. Иркутск	38.36.00003	38.36.00000	земельный участок	-	домовладения	Российская Федерация, Иркутская область, г. Иркутск, ул. Верхние Набережные	523	523	частная	Земли населенных пунктов	для организации садоводческого товарищества "Ангара"	домовладения	-	6									

Район	Кадастровый номер объекта	Кадастровый номер земельного участка, на котором расположен объект	Тип (вид) объекта недвижимости (земельный участок, здание, сооружение и/или объект незавершенного строительства)	Статус объекта	Вид деятельности	Адрес	Площадь объекта, кв. м	Площадь застроенной территории, кв. м (на уровне)	Форма собственности	Категория земель	Разрешенный вид использования	Наименование ОПС	Характеристики ОПС (площадь, материал, количество)	Вид негосударственного образования	4000	4400	4800	5200	5600	6000	Кадастровая стоимость участка, руб.	примечание	
г. Иркутск	38-36-000023-33522	38-36-000023-33522	земельный участок	утилитарный	домовладения	Российская Федерация, Иркутская область, городской округ город Иркутск, город Иркутск, улица Верына Набережная, земельный участок 133	10049	3517,15	частная	Земли населенных пунктов	индивидуальный жилой дом	Федеральная жилищная застройка			595,5929	608,1152	935,5619	1336,517	1406,88	3517,15	28884,14		
г. Иркутск	38-36-000023-33522	38-36-000023-33522	дом	-	домовладения	Российская Федерация, Иркутская область, городской округ город Иркутск, город Иркутск, улица Верына Набережная, земельный участок 133	185	185	-	Земли населенных пунктов	индивидуальный жилой дом	жилой дом			0	0	0	0	0	185			
г. Иркутск	38-36-000023-33522	38-36-000023-33522	дом	-	домовладения	Российская Федерация, Иркутская область, городской округ город Иркутск, город Иркутск, улица Верына Набережная, земельный участок 133	129	129	-	Земли населенных пунктов	индивидуальный жилой дом	жилой дом			0	0	0	0	0	129			
г. Иркутск	38-36-000023-237	38-36-000023-237	земельный участок	утилитарный	домовладения	Иркутская область, г. Иркутск, Октябрьский район, ул. Верына Набережная, 125	896	779,53	-	Земли населенных пунктов	для эксплуатации индивидуального жилого дома со служебно-хозяйственными строениями				0	166,2726	171,8842	190,5824	184,88	779,53	1946,121		
г. Иркутск	38-36-000023-17388	38-36-000023-17388	дом	утилитарный	домовладения	Иркутская область, г. Иркутск, ул. Верына Набережная, в. 125	107,9	107,9	-	Земли населенных пунктов	индивидуальный жилой дом	жилой дом	2, деревянные		0	107,9	107,9	107,9	107,9	107,9			
г. Иркутск	38-36-000023-236	38-36-000023-236	земельный участок	утилитарный	домовладения	г. Иркутск ул. Верына Набережная 123	565	565	-	Земли населенных пунктов	под эксплуатацию индивидуального жилого дома со служебно-хозяйственными строениями				0	95,71923	97,67268	99,666	101,7	565	1965,526		
г. Иркутск	38-36-000023-236	38-36-000023-236	дом	-	домовладения	г. Иркутск ул. Верына Набережная 123	70	70	-	Земли населенных пунктов	индивидуальный жилой дом	жилой дом			0	70	70	70	70	70			
г. Иркутск	38-36-000023-235	38-36-000023-235	земельный участок	утилитарный	домовладения	Иркутская область, г. Иркутск, ул. Верына Набережная, 119	542	536,58	-	Земли населенных пунктов	под эксплуатацию индивидуального жилого дома со служебно-хозяйственными строениями				0	0	0	0	0	26,829	536,58	1317,456	
г. Иркутск	38-36-000023-27699	38-36-000023-27699	дом	утилитарный	домовладения	Иркутская область, г. Иркутск, ул. Верына Набережная, д. 119	50,5	50,5	частная	Земли населенных пунктов	индивидуальный жилой дом	жилой дом	1, деревянные		0	0	0	0	0	50,5			
г. Иркутск	38-36-000023-27397	38-36-000023-27397	дом	утилитарный	домовладения	Иркутская область, г. Иркутск, ул. Верына Набережная, 117	14,4	14,4	-	Земли населенных пунктов	индивидуальный жилой дом	жилой дом	1, деревянные		0	0	0	0	0	14,4			
г. Иркутск	38-36-000023-27397	38-36-000023-27397	дом	утилитарный	домовладения	Иркутская область, г. Иркутск, ул. Верына Набережная, 117	45,5	45,5	-	Земли населенных пунктов	индивидуальный жилой дом	жилой дом			0	0	0	0	0	45,5			
г. Иркутск	38-36-000023-15195	38-36-000023-15195	земельный участок	утилитарный	домовладения	Иркутская область, г. Иркутск, Октябрьский район, ул. Верына Набережная, 113	810	243	-	Земли населенных пунктов	для эксплуатации индивидуального жилого дома со служебно-хозяйственными строениями				0	0	0	0	0	243	1988,048		
г. Иркутск	38-36-000023-15195	38-36-000023-15195	дом	-	домовладения	Иркутская область, г. Иркутск, Октябрьский район, ул. Верына Набережная, 113	147	147	-	Земли населенных пунктов	индивидуальный жилой дом	жилой дом			0	0	0	0	0	147			
г. Иркутск	38-36-000023-348	38-36-000023-348	земельный участок	утилитарный	домовладения	Иркутская обл., г. Иркутск, Октябрьский район, ул. Верына Набережная, 111	690	310,5	-	Земли населенных пунктов	для эксплуатации индивидуального жилого дома со служебно-хозяйственными строениями				0	0	0	0	0	9,315	310,5	1533,049	
г. Иркутск	38-36-000023-348	38-36-000023-348	дом	-	домовладения	Иркутская обл., г. Иркутск, Октябрьский район, ул. Верына Набережная, 111	47,5	47,5	-	Земли населенных пунктов	индивидуальный жилой дом	жилой дом			0	0	0	0	0	47,5			
г. Иркутск	38-36-000023-13	38-36-000023-13	земельный участок	утилитарный	домовладения	Иркутская область, г. Иркутск, ул. Верына Набережная, 109, 109 а	611	305,5	-	Земли населенных пунктов	под эксплуатацию индивидуального жилого дома и гаража				0	0	0	0	0	106,295	305,5	1363,196	
г. Иркутск	38-36-000023-13	38-36-000023-13	сооружение	-	домовладения	Иркутская область, г. Иркутск, ул. Верына Набережная, 109, 109 а	140	140	-	Земли населенных пунктов	сооружение				0	0	0	0	0	140			
г. Иркутск	38-36-000023-323	38-36-000023-323	земельный участок	утилитарный	домовладения	Иркутская область, г. Иркутск, Октябрьский район, ул. Верына Набережная, 107	1156	299	-	Земли населенных пунктов	для эксплуатации индивидуального жилого дома со служебно-хозяйственными строениями				0	0	0	0	0	299	2965,653		
г. Иркутск	38-36-000023-35500	38-36-000023-35500	гараж	утилитарный	домовладения	Российская Федерация, г. Иркутск, ул. Верына Набережная, 107	90,1	90,1	частная	Земли населенных пунктов	гараж				0	0	0	0	0	90,1	1655,697		
г. Иркутск	38-36-000023-35500	38-36-000023-35500	земельный участок	утилитарный	мост	Иркутская область, городской округ город Иркутск, город Иркутск	30237	6046,5	общественно-публично-правовой образования	Земли населенных пунктов	для строительства первого пускового комплекса нового периода с правообременением подземными сооружениями и трансформаторной подстанцией				44617,09	4527,64	4646,76	47400,87	48737,12	6046,5	65493,9		
г. Иркутск	38-36-000023-35500	38-36-000023-35500	сооружение	-	домовладения	Иркутская область, городской округ город Иркутск, город Иркутск	50,5	50,5	-	Земли населенных пунктов	сооружение				0	0	0	0	0	50,5		Зашт	
г. Иркутск	38-36-000023-138327	38-36-000023-138327	сооружение	-	административное	Иркутская область, городской округ город Иркутск, город Иркутск, Верына Набережная, 1	741	741	-	Земли населенных пунктов	административное				0	0	0	0	0	741			
г. Иркутск	38-36-000000-6198	38-36-000000-6198	земельный участок	утилитарный	под автомобильную дорогу	Иркутская область, г. Иркутск, Октябрьский район, по ул. 6-я Советская	23008	2300,8	общественно-публично-правовой образования	Земли населенных пунктов	под автомобильную дорогу общего пользования, включая сооружения, сети инженерно-технического обеспечения				0	0	0	0	0	2300,8	17353,32		
г. Иркутск	38-36-000021-28099	38-36-000021-28099	земельный участок	утилитарный	домовладения	Иркутская область, г. Иркутск, Октябрьский район, ул. Верына Набережная, 105-б	338	153,3	частная	Земли населенных пунктов	для эксплуатации индивидуального жилого дома со служебно-хозяйственными строениями				0	0	0	0	0	153,3	1768,566		
г. Иркутск	38-36-000021-24114	38-36-000021-24114	дом	утилитарный	домовладения	Иркутская область, г. Иркутск, ул. Верына Набережная, в. 105-б	29,3	29,3	частная	Земли населенных пунктов	индивидуальный жилой дом	жилой дом	2, рубленые		0	0	0	0	0	29,3			
г. Иркутск	38-36-000021-963	38-36-000021-963	земельный участок	утилитарный	домовладения	Иркутская область, г. Иркутск, ул. Верына Набережная, 105	343	343	частная	Земли населенных пунктов	индивидуальный жилой дом				0	19,7668	38,784	246,96	308,7	343	771,2081		
г. Иркутск	38-36-000021-1363	38-36-000021-1363	дом	-	домовладения	Иркутская область, г. Иркутск, ул. Верына Набережная, 105	42,25	42,25	-	Земли населенных пунктов	индивидуальный жилой дом	жилой дом			0	0	42,25	42,25	42,25	42,25			
г. Иркутск	38-36-000021-1468	38-36-000021-1468	сооружение	-	домовладения	Иркутская область, г. Иркутск, ул. Верына Набережная, 105	72	72	-	Земли населенных пунктов	сооружение				72	72	72	72	72	72			
г. Иркутск	38-36-000021-1468	38-36-000021-1468	земельный участок	утилитарный	домовладения	Иркутская область, г. Иркутск, ул. Верына Набережная, 103	661	647,78	частная	Земли населенных пунктов	индивидуальный жилой дом				171,4026	214,2532	306,0761	437,2515	485,835	647,78	1649,129		
г. Иркутск	38-36-000021-961	38-36-000021-961	земельный участок	утилитарный	домовладения	Иркутская область, г. Иркутск, ул. Верына Набережная, 103	112,5	112,5	-	Земли населенных пунктов	индивидуальный жилой дом	жилой дом			0	0	112,5	112,5	112,5	112,5			
г. Иркутск	38-36-000021-961	38-36-000021-961	земельный участок	утилитарный	домовладения	Иркутская область, г. Иркутск, ул. Верына Набережная, 101	484	484	-	Земли населенных пунктов	для эксплуатации индивидуального жилого дома со служебно-хозяйственными строениями				230,2184	242,3552	285,1002	407,265	479,18	484	1208,422		
г. Иркутск	38-36-000021-960	38-36-000021-960	земельный участок	утилитарный	домовладения	Иркутская область, г. Иркутск, ул. Верына Набережная, 97	574	574	частная	Земли населенных пунктов	индивидуальный жилой дом				293,7258	326,621	343,539	490,77	516,6	574	1437,02		
г. Иркутск	38-36-000021-1960	38-36-000021-1960	дом	-	домовладения	Иркутская область, г. Иркутск, ул. Верына Набережная, 97	39	39	-	Земли населенных пунктов	индивидуальный жилой дом	жилой дом			39	39	39	39	39	39			
г. Иркутск	38-36-000021-1960	38-36-000021-1960	дом	-	домовладения	Иркутская область, г. Иркутск, ул. Верына Набережная, 99	84,5	84,5	-	Земли населенных пунктов	индивидуальный жилой дом	жилой дом			84,5	84,5	84,5	84,5	84,5	84,5			
г. Иркутск	38-36-000021-959	38-36-000021-959	земельный участок	утилитарный	домовладения	Иркутская область, г. Иркутск, Октябрьский район, ул. Верына Набережная, 95	264	264	-	Земли населенных пунктов	под эксплуатацию индивидуального жилого дома со служебно-хозяйственными строениями				24,948	49,896	63,37	118,0	198	264	661,633		
г. Иркутск	38-36-000021-959	38-36-000021-959	дом	-	домовладения	Иркутская область, г. Иркутск, Октябрьский район, ул. Верына Набережная, 95	76	76	-	Земли населенных пунктов	индивидуальный жилой дом	жилой дом			0	0	0	0	76	76	76		
г. Иркутск	38-36-000021-958	38-36-000021-958	земельный участок	утилитарный	домовладения	Иркутская обл., в Октябрьском районе, Иркутская ул. по ул. Верына Набережная, 93	311	301,67	частная	Земли населенных пунктов	под эксплуатацию индивидуального жилого дома со служебно-хозяйственными строениями				0	0	0	0	0	76,7515	301,67	780,128	
г. Иркутск	38-36-000021-968	38-36-000021-968	дом	-	домовладения	Иркутская обл., в Октябрьском районе, Иркутская ул. по ул. Верына Набережная, 93	92	92	-	Земли населенных пунктов	индивидуальный жилой дом	жилой дом			0	0	0	0	92	92	92		
г. Иркутск	38-36-000021-968	38-36-000021-968	земельный участок	утилитарный	домовладения	Иркутская обл., в Октябрьском районе, Иркутская ул. по ул. Верына Набережная, 91	502	225,9	частная	Земли населенных пунктов	под эксплуатацию индивидуального жилого дома со служебно-хозяйственными строениями				0	0	0	0	0	15,813	225,9	1260,693	
г. Иркутск	38-36-000021-968	38-36-000021-968	дом	-	домовладения	Иркутская обл., в Октябрьском районе, Иркутская ул. по ул. Верына Набережная, 91	103	103	-	Земли населенных пунктов	индивидуальный жилой дом	жилой дом			0	0	0	0	0	103			
г. Иркутск	38-36-000021-1368	38-36-000021-1368	сооружение	-	домовладения	Иркутская обл., в Октябрьском районе, Иркутская ул. по ул. Верына Набережная, 89	76	76	-	Земли населенных пунктов	сооружение				0	0	0	0	0	76	76		
г. Иркутск	38-36-000021-1954	38-36-000021-1954	земельный участок	утилитарный	домовладения	Иркутская обл., г. Иркутск, ул. Верына Набережная, 87	126	126	частная	Земли населенных пунктов	для индивидуального жилищного строительства	жилой дом			0	0	0	0	0	10	126	984,087	
г. Иркутск	38-36-000021-952	38-36-000021-952	земельный участок	утилитарный	домовладения	Иркутская обл., г. Иркутск, ул. Верына Набережная, 81	55,25	55,25	-	Земли населенных пунктов	индивидуальный жилой дом	жилой дом			0	0	0	0	0	55,25			
г. Иркутск	38-36-000021-952	38-36-000021-952	земельный участок	утилитарный	домовладения	Иркутская обл., г. Иркутск, ул. Верына Набережная, 79	386	35,16	частная	Земли населенных пунктов	для эксплуатации индивидуального жилого дома со служебно-хозяйственными строениями				0	0	0	0	0	35,16	1481,631		
г. Иркутск	38-36-000021-952	38-36-000021-952	дом	-	домовладения	Иркутская обл., г. Иркутск, ул. Верына Набережная, 79	91,5	91,5	-	Земли населенных пунктов	индивидуальный жилой дом	жилой дом			0	0	0	0	0	91,5			
г. Иркутск	38-36-000021-11004	38-36-000021-11004	дом	-	домовладения	Иркутская обл., г. Иркутск, ул. Верына Набережная, 79	110	110	-	Земли населенных пунктов	индивидуальный жилой дом	жилой дом			0	0	0	0	0	110			
г. Иркутск	38-36-000021-948	38-36-000021-948	земельный участок	утилитарный	домовладения	Иркутская обл																	

Район	Кадастровый номер объекта	Кадастровый номер земельного участка, на котором расположен объект	Тип (вид) объекта недвижимости	Статус объекта	Вид деятельности	Адрес	Площадь объекта, кв. м	Площадь застроенной территории, кв. м (на уровне)	Форма собственности	Категория земель	Разрешенный вид использования	Наименование ОПС	Характеристики ОПС (площадь, количество)	Вид негосударственного имущества	4000	4400	4800	5200	5600	6000	Кадастровая стоимость участка, руб.	примечание			
г. Иркутск	38.36.000021.2490	38.36.000021.2490	земельный участок	учетный	инфраструктура	Иркутская область, г. Иркутск, Октябрьский район, по Бульвару Гагарина	6322	6322	земли населенных пунктов	земли населенных пунктов	для размещения объектов складского назначения				5891,315	6015,546	6072,268	6196,192	6258,79	6322	20147,96				
г. Иркутск	38.36.000034.4776	38.36.000034.4776	земельный участок	учетный	инфраструктура	Иркутская область, г. Иркутск, 6 Гагарина	89293	892,93	собственность публично-правового образования	земли населенных пунктов	земельный участок (территория) общего пользования				0	0	0	0	0	892,93	60,71924				
г. Иркутск	38.36.000021.2386	38.36.000021.2386	земельный участок	учетный	инфраструктура	Иркутская область, г. Иркутск, Октябрьский район, бул. Гагарина, 9	2348	1573,4	земли населенных пунктов	земли населенных пунктов	для размещения объектов складского назначения				818,272	1066,032	1184,48	1221,114	1258,80	1573,4	18380,4				
г. Иркутск	38.36.000034.1972	38.36.000034.1972	земельный участок	учетный	инфраструктура	Иркутская область, г. Иркутск, Кировский район, по Бульвару Гагарина	40940	4094,0	земли населенных пунктов	земли населенных пунктов	для размещения объектов складского назначения				38150,97	38336,3	38925,39	39719,59	40506,0	40940	92730,74				
г. Иркутск	38.36.000034.27821	38.36.000034.27821	земельный участок	учетный	инфраструктура	Российская Федерация, Иркутская область, г. Иркутск, по Бульвару Гагарина, 11 кв. Рам Антарис (принадлежит Сибирской-высокотехнологической зоне)	849,9	849,9	земли населенных пунктов	земли населенных пунктов	для размещения объектов складского назначения				849,9	849,9	849,9	849,9	849,9	849,9	849,9	849,9			
г. Иркутск	38.36.000034.27251	38.36.000034.27251	земельный участок	учетный	инфраструктура	Иркутская область, г. Иркутск, Кировский район, в границах от Старого моста до реки Ушаново	13531	13531,36	собственность публично-правового образования	земли населенных пунктов	земельный участок (территория) общего пользования				11987,32	12321,86	12481,49	12736,21	12996,13	13261,36	7111,066				
г. Иркутск	38.36.000034.14474	38.36.000034.14474	земельный участок	учетный	инфраструктура	Иркутская область, г. Иркутск, Кировский район, в границах от Старого Антарского моста до реки Ушаново	2683	2629,34	земли населенных пунктов	земли населенных пунктов	для размещения объектов складского назначения				0	0	0	0	0	475,3	9808,576				
г. Иркутск	38.36.000034.4772	38.36.000034.4772	земельный участок	учетный	инфраструктура	Иркутская обл., Кировский р-н, г. Иркутск, ул. 5-й Армии, 2	1518	475,3	земли населенных пунктов	земли населенных пунктов	для размещения объектов складского назначения				0	0	0	0	0	475,3	9808,576				
г. Иркутск	38.36.000034.4772	38.36.000034.4772	земельный участок	учетный	инфраструктура	Иркутская обл., Кировский р-н, г. Иркутск, ул. 5-й Армии, 2	1518	475,3	земли населенных пунктов	земли населенных пунктов	для размещения объектов складского назначения				0	0	0	0	0	475,3	9808,576				
г. Иркутск	38.36.000034.1355	38.36.000034.1355	земельный участок	учетный	инфраструктура	Иркутская область, г. Иркутск, Кировский район, ул. 5-й Армии, 2	1284	256,8	частная	земли населенных пунктов	для размещения объектов складского назначения				0	0	0	0	0	1284	9266,114				
г. Иркутск	38.36.000034.14473	38.36.000034.14473	земельный участок	учетный	инфраструктура	Иркутская область, г. Иркутск, Кировский район, в границах от Старого Антарского моста до реки Ушаново	8941	3130,75	земли населенных пунктов	земли населенных пунктов	для размещения объектов складского назначения				0	0	0	0	0	200,368	250,46	1130,75	4700,598		
г. Иркутск	38.36.000034.374	38.36.000034.374	земельный участок	учетный	инфраструктура	Иркутская обл., в Кировском районе г. Иркутск по Бульвару Гагарина, ул. Царской набережной и ул. Личной набережной	7933	2199,9	земли населенных пунктов	земли населенных пунктов	для размещения объектов складского назначения				48,11881	160,3727	134,5757	1781,919	1979,91	2199,9	23521,4				
г. Иркутск	38.36.000034.22733	38.36.000034.22733	земельный участок	учетный	инфраструктура	Российская Федерация, Иркутская область, город Иркутск, улица Сурикова, 21а	11099	52,5	частная	земли населенных пунктов	для размещения объектов складского назначения				0	0	0	0	0	52,5	29563,21				
г. Иркутск	38.36.000034.21989	38.36.000034.21989	земельный участок	учетный	инфраструктура	Иркутская область, г. Иркутск	1643	575,05	частная	земли населенных пунктов	для размещения объектов складского назначения				0	0	0	0	0	575,05	575,05	3721,461			
г. Иркутск	38.36.000034.1660	38.36.000034.1660	земельный участок	учетный	инфраструктура	Иркутская обл., в Кировском районе г. Иркутск, ул. Сурикова, 23	2524	1262	земли населенных пунктов	земли населенных пунктов	для размещения объектов складского назначения				18,39996	61,3332	204,444	681,40	757,2	1262	18613,21				
г. Иркутск	38.36.000034.14472	38.36.000034.14472	земельный участок	учетный	инфраструктура	Иркутская область, г. Иркутск, Кировский район, в границах от Старого Антарского моста до реки Ушаново	16559	331,18	земли населенных пунктов	земли населенных пунктов	для размещения объектов складского назначения				181,3837	241,7796	302,162	308,3286	334,621	331,18	8701,755				
г. Иркутск	38.36.000034.27948	38.36.000034.27948	земельный участок	учетный	инфраструктура	Российская Федерация, Иркутская область, г. Иркутск	21464	643,92	частная	земли населенных пунктов	для размещения объектов складского назначения				0	0	0	0	0	201,9333	252,4166	257,588	643,92	162544,1	
г. Иркутск	38.36.000000.11271	38.36.000000.11271	земельный участок	учетный	инфраструктура	Российская Федерация, Иркутская область, городской округ город Иркутск, город Иркутск	53579	2143,6	собственность публично-правового образования	земли населенных пунктов	для размещения объектов складского назначения				8394,329	10492,91	13116,24	16395,17	18216,86	21436,6	564337,2				
г. Иркутск	38.36.000000.11271	38.36.000000.11271	земельный участок	учетный	инфраструктура	Российская Федерация, Иркутская область, городской округ город Иркутск, город Иркутск	6	6	земли населенных пунктов	земли населенных пунктов	для размещения объектов складского назначения				6	6	6	6	6	6	6	6			
г. Иркутск	38.36.000034.458	38.36.000034.458	земельный участок	учетный	инфраструктура	Иркутская обл., в Кировском районе г. Иркутск по ул. Франца Каменного, 2 а	1560	436,8	земли населенных пунктов	земли населенных пунктов	для размещения объектов складского назначения				101,5822	233,9555	298,7712	331,368	349,44	436,8	4842,439	насосная станция			
г. Иркутск	38.36.000034.458	38.36.000034.458	земельный участок	учетный	инфраструктура	Иркутская обл., в Кировском районе г. Иркутск по ул. Франца Каменного, 2 а	1560	436,8	земли населенных пунктов	земли населенных пунктов	для размещения объектов складского назначения				27	27	27	27	27	27	27	27			
г. Иркутск	38.36.000034.23600	38.36.000034.23600	земельный участок	учетный	инфраструктура	Иркутская область, г. Иркутск, ул. Франца Каменного	1117	335,3	частная	земли населенных пунктов	земельный участок (территория) общего пользования				0	0	0	0	0	47,2423	78,79039	175,0888	184,300	335,3	4663,0741
г. Иркутск	38.36.000000.6151	38.36.000000.6151	земельный участок	учетный	инфраструктура	Иркутская область, г. Иркутск, Нудыковский район, на правом берегу реки Ангары, по ул. Сурикова	11865	8305,5	земли населенных пунктов	земли населенных пунктов	для размещения объектов складского назначения				4359,391	4843,768	5381,964	5979,96	6644,4	8305,5	28290,43				
г. Иркутск	38.36.000000.6151	38.36.000000.6151	земельный участок	учетный	инфраструктура	Иркутская область, г. Иркутск, Нудыковский район, на правом берегу реки Ангары, по ул. Сурикова	36	36	земли населенных пунктов	земли населенных пунктов	для размещения объектов складского назначения				36	36	36	36	36	36	36	36			
г. Иркутск	38.36.000000.6151	38.36.000000.6151	земельный участок	учетный	инфраструктура	Иркутская область, г. Иркутск, Нудыковский район, на правом берегу реки Ангары, по ул. Сурикова	86,5	86,5	земли населенных пунктов	земли населенных пунктов	для размещения объектов складского назначения				86,5	86,5	86,5	86,5	86,5	86,5	86,5	86,5			
г. Иркутск	38.36.000012.8909	38.36.000012.8909	земельный участок	учетный	инфраструктура	Иркутская область, г. Иркутск, Нудыковский район, ул. Ангарская	37320	3732	земли населенных пунктов	земли населенных пунктов	для размещения объектов складского назначения				1203,794	1504,742	1880,928	2351,16	2812,4	3732	58111,11				
г. Иркутск	38.36.000012.5	38.36.000012.5	земельный участок	учетный	инфраструктура	Иркутская обл., г. Иркутск, в Нудыковском районе по ул. Шавырова, 28	8115	6897,75	земли населенных пунктов	земли населенных пунктов	для размещения объектов складского назначения				0	0	0	0	0	6897,75	24580,58				
г. Иркутск	38.36.000012.3378	38.36.000012.3378	земельный участок	учетный	инфраструктура	Российская Федерация, Иркутская область, г. Иркутск, ул. Ангарская, д. 28	296,5	296,5	земли населенных пунктов	земли населенных пунктов	для размещения объектов складского назначения				0	0	0	0	0	296,5	1,3	примечание			
г. Иркутск	38.36.000012.10683	38.36.000012.10683	земельный участок	учетный	инфраструктура	Иркутская область, г. Иркутск, ул. Ангарская, д. 2	36,4	36,4	частная	земли населенных пунктов	для размещения объектов складского назначения				0	0	0	0	0	36,4	28,4				
г. Иркутск	38.36.000012.524	38.36.000012.524	земельный участок	учетный	инфраструктура	Российская Федерация, Иркутская область, г. Иркутск, ул. Ангарская, д. 28	1603,25	1603,25	земли населенных пунктов	земли населенных пунктов	для размещения объектов складского назначения				0	0	0	0	0	1603,25	1,3	примечание			
г. Иркутск	38.36.000012.524	38.36.000012.524	земельный участок	учетный	инфраструктура	Иркутская обл., г. Иркутск, ул. Сурикова, 4	379	295,6	земли населенных пунктов	земли населенных пунктов	для размещения объектов складского назначения				0	0	0	0	0	295,6	1522,104				
г. Иркутск	38.36.000012.524	38.36.000012.524	земельный участок	учетный	инфраструктура	Иркутская обл., г. Иркутск, ул. Сурикова, 4	171	171	земли населенных пунктов	земли населенных пунктов	для размещения объектов складского назначения				0	0	0	0	0	171	171				
г. Иркутск	38.36.000012.41	38.36.000012.41	земельный участок	учетный	инфраструктура	Иркутская обл., г. Иркутск, ул. Сурикова, 4	60	60	земли населенных пунктов	земли населенных пунктов	для размещения объектов складского назначения				0	0	0	0	0	60	60				
г. Иркутск	38.36.000012.30	38.36.000012.30	земельный участок	учетный	инфраструктура	Иркутская обл., в Нудыковском районе г. Иркутск по ул. Шавырова, 4	6250	6250	земли населенных пунктов	земли населенных пунктов	для размещения объектов складского назначения				0	0	0	0	0	6250	1802	10829,77			
г. Иркутск	38.36.000012.30	38.36.000012.30	земельный участок	учетный	инфраструктура	Иркутская обл., в Нудыковском районе г. Иркутск по ул. Шавырова, 10	3604	1802	земли населенных пунктов	земли населенных пунктов	для размещения объектов складского назначения				0	0	0	0	0	1802	10829,77				
г. Иркутск	38.36.000000.11300	38.36.000000.11300	земельный участок	учетный	инфраструктура	Российская Федерация, Иркутская область, городской округ город Иркутск, город Иркутск, ул. Шавырова	96580	26616,4	собственность публично-правового образования	земли населенных пунктов	земельный участок (территория) общего пользования				0	0	0	0	0	26616,4	67,0344				
г. Иркутск	38.36.000012.10929	38.36.000012.10929	земельный участок	учетный	инфраструктура	Иркутская область, г. Иркутск, ул. Сурикова	75998	18995,5	собственность публично-правового образования	земли населенных пунктов	для размещения объектов складского назначения				1436,162	2393,937	3419,91	5699,85	9499,75	18995,5	118383,6				
г. Иркутск	38.36.000012.20	38.36.000012.20	земельный участок	учетный	инфраструктура	Иркутская обл., г. Иркутск, ул. Шавырова	4997	4997	земли населенных пунктов	земли населенных пунктов	для размещения объектов складского назначения				0	0	0	0	0	4997	11608,78				
г. Иркутск	38.36.000012.20	38.36.000012.20	земельный участок	учетный	инфраструктура	Иркутская обл., г. Иркутск, ул. Шавырова	875	875	земли населенных пунктов	земли населенных пунктов	для размещения объектов складского назначения				0	0	0	0	0	875	11608,78				
г. Иркутск	38.36.000012.175	38.36.000012.175	земельный участок	учетный	инфраструктура	Иркутская обл., г. Иркутск, ул. Шавырова	900	290	земли населенных пунктов	земли населенных пунктов	для размещения объектов складского назначения				0	0	0	0	0	290	290				
г. Иркутск	38.36.000012.175	38.36.000012.175	земельный участок	учетный	инфраструктура	Иркутская область, г. Иркутск, ул. Рабочего Штаба, 29	1300	510	частная	земли населенных пунктов	для размещения объектов складского назначения				0	0	0	0	0	510	10885,39				
г. Иркутск	38.36.000012.175	38.36.000012.175	земельный участок	учетный	инфраструктура	Иркутская обл., г. Иркутск, ул. Рабочего Штаба, д. 29	1500,6	1500,6	земли населенных пунктов	земли населенных пунктов	для размещения объектов складского назначения				0	0	0	0	0	1500,6	1500,6				
г. Иркутск	38.36.000012.176	38.36.000012.176	земельный участок	учетный	инфраструктура	Иркутская обл., в Нудыковском районе г. Иркутск по ул. Рабочего Штаба, 29	2383	2025,55	земли населенных пунктов	земли населенных пунктов	для размещения объектов складского назначения				0	0	0	0	0	2025,55	15095,9				
г. Иркутск	38.36.000012.176	38.36.000012.176	земельный участок	учетный	инфраструктура	Российская Федерация, Иркутская область, городской округ город Иркутск, город Иркутск, улица Шавырова, строение 1/2	835,6	835,6	земли населенных пунктов	земли населенных пунктов	для размещения объектов складского назначения				0	0	0	0	0	835,6	835,6				
г. Иркутск	38.36.000012.7549	38.36.000012.7549	земельный участок	учетный	инфраструктура	Иркутская обл., г. Иркутск, ул. Ра																			

Район	Кадастровый номер объекта	Кадастровый номер земельного участка, на котором расположен объект	Тип (вид) объекта недвижимого имущества, на котором расположен объект	Служб. объект	Видеальность	Адрес	Площадь объекта, кв. м	Площадь застроенной территории, кв. м (в том числе в границах участка)	Форма собственности	Категория земель	Разрешенный вид использования	Наименование ОПС	Характеристика ОПС (этажность, материал, количество)	Вид негос. по возмездно	4000	4400	4800	5200	5600	6000	Кадастровая стоимость участка, руб.	примечание
г. Иркутск	38-36-000012-151	38-36-000012-151	земельный участок	утилитарный	инфраструктура	Иркутская обл., г. Иркутск, в Нубишевском районе по ул. Суркова, 22	3999	3199,2	-	Земли населенных пунктов	Для эксплуатации складских помещений и зданий и строений				0	0	0	0	0	3199,2	24074,5	
г. Иркутск	38-36-000012-151	38-36-000012-151	здание	-	административное	Иркутская обл., г. Иркутск, в Нубишевском районе по ул. Суркова, 22	708,5	708,5	-	Земли населенных пунктов	-	здание			0	0	0	0	0	708,5	1514,42	
г. Иркутск	38-36-000012-174	38-36-000012-174	земельный участок	утилитарный	инфраструктура	Иркутская обл., в Нубишевском районе г. Иркутск по ул. Коммунаров, 67	251	87,85	-	Земли населенных пунктов	Для эксплуатации административного здания со складскими помещениями				0	0	0	0	0	87,85	1514,42	
г. Иркутск	38-36-000012-174	38-36-000012-174	сооружение	-	инфраструктура	Иркутская обл., в Нубишевском районе г. Иркутск, по ул. Коммунаров, 67	251	251	-	Земли населенных пунктов	-	сооружение			0	0	0	0	0	251	1514,42	
г. Иркутск	38-36-000012-210	38-36-000012-210	земельный участок	утилитарный	производственная	Иркутская обл., в Нубишевском районе г. Иркутск по ул. Коммунаров, 6	23407	21734,79	частная	Земли населенных пунктов	Для осуществления производственных функций				0	0	0	0	0	21734,79	50851,34	
г. Иркутск	38-36-000012-210	38-36-000012-210	здание	-	административное	Иркутская обл., в Нубишевском районе г. Иркутск по ул. Коммунаров, 6	7209	7209	-	Земли населенных пунктов	-	здание			0	0	0	0	0	7209	1514,42	
г. Иркутск	38-36-000012-210	38-36-000012-210	здание	-	административное	Иркутская обл., в Нубишевском районе г. Иркутск по ул. Коммунаров, 6	1112,25	1112,25	-	Земли населенных пунктов	-	здание			0	0	0	0	0	1112,25	1514,42	
г. Иркутск	38-36-000012-210	38-36-000012-210	земельный участок	утилитарный	производственная	Иркутская обл., в Нубишевском районе г. Иркутск по ул. Коммунаров, 6	5041	2369,27	частная	Земли населенных пунктов	Для эксплуатации существующей производственной базы				0	0	0	0	0	2369,27	14813,89	
г. Иркутск	38-36-000012-210	38-36-000012-210	здание	-	административное	Иркутская обл., в Нубишевском районе г. Иркутск по ул. Коммунаров, 6	3004,25	3004,25	-	Земли населенных пунктов	-	здание			0	0	0	0	0	3004,25	1514,42	
г. Иркутск	38-36-000012-210	38-36-000012-210	сооружение	-	производственная	Иркутская обл., в Нубишевском районе г. Иркутск по ул. Коммунаров, 6	663	663	-	Земли населенных пунктов	-	сооружение			0	0	0	0	0	663	1514,42	
г. Иркутск	38-36-000012-4403	38-36-000012-4403	земельный участок	утилитарный	жилая застройка	Иркутская обл., в Нубишевском районе г. Иркутск по ул. Коммунаров, д. 13	715	693,53	частная	Земли населенных пунктов	Для эксплуатации индивидуального жилого дома со служебно-хозяйственными строениями				0	0	0	0	0	693,53	1337,851	
г. Иркутск	38-36-000012-4403	38-36-000012-4403	дом	-	жилая застройка	Иркутская обл., г. Иркутск, Нубишевский район, ул. Коммунаров, д. 13	104	104	-	Земли населенных пунктов	-	жилой дом			0	0	0	0	0	104	1337,851	
г. Иркутск	38-36-000012-4403	38-36-000012-4403	сооружение	-	жилая застройка	Иркутская обл., г. Иркутск, Нубишевский район, ул. Коммунаров, д. 13	48	48	-	Земли населенных пунктов	-	сооружение			0	0	0	0	0	48	1337,851	
г. Иркутск	38-36-000012-5851	38-36-000012-5851	земельный участок	утилитарный	заготовка	Иркутская обл., г. Иркутск, Нубишевский район, ул. Рабочего Штаба	3120	2184	частная	Земли населенных пунктов	для эксплуатации существующей лесной заготовки				0	0	0	0	0	2184	24490,85	
г. Иркутск	38-36-000012-5851	38-36-000012-5851	автосервис	-	автосервис	Иркутская обл., г. Иркутск, Нубишевский район, ул. Рабочего Штаба	703,25	703,25	-	Земли населенных пунктов	-	автосервис			0	0	0	0	0	703,25	24490,85	
г. Иркутск	38-36-000012-5852	38-36-000012-5852	земельный участок	утилитарный	заготовка	Иркутская обл., г. Иркутск, Нубишевский район, ул. Рабочего Штаба	3812	3430,8	-	Земли населенных пунктов	для эксплуатации существующей лесной заготовки				0	0	0	0	0	3430,8	28213,79	
г. Иркутск	38-36-000012-5852	38-36-000012-5852	здание	-	административное	Иркутская обл., г. Иркутск, Нубишевский район, ул. Рабочего Штаба	999	999	-	Земли населенных пунктов	-	здание			0	0	0	0	0	999	28213,79	
г. Иркутск	38-36-000012-5102	38-36-000012-5102	земельный участок	утилитарный	заготовка	Иркутская обл., г. Иркутск, Нубишевский район, ул. Рабочего Штаба	757	492,05	-	Земли населенных пунктов	для эксплуатации существующей лесной заготовки				0	0	0	0	0	492,05	4747,041	
г. Иркутск	38-36-000012-5102	38-36-000012-5102	здание	-	административное	Иркутская обл., г. Иркутск, Нубишевский район, ул. Рабочего Штаба	690	690	-	Земли населенных пунктов	-	здание			0	0	0	0	0	690	4747,041	
г. Иркутск	38-36-000012-5623	38-36-000012-5623	земельный участок	утилитарный	инфраструктура	Иркутская обл., г. Иркутск, Нубишевский район, по ул. Рабочего Штаба	2969	593,8	-	Земли населенных пунктов	для организации оленеводства				0	0	0	0	0	593,8	6,97715	
г. Иркутск	38-36-000012-8304	38-36-000012-8304	земельный участок	утилитарный	под автомобильную дорогу	Иркутская область, город Иркутск, ул. Мельничная	11517	10941,15	собственность публично-правовых образований	Земли населенных пунктов	под автомобильной дорогой общего пользования, в том числе для размещения сооружений и сети инженерно-технического обеспечения				0	0	0	0	0	10941,15	17940,26	
г. Иркутск	38-36-000012-463	38-36-000012-463	земельный участок	утилитарный	заготовка	Иркутская обл., г. Иркутск, в Нубишевском районе, по ул. Рабочего Штаба, 67	924	462	-	Земли населенных пунктов	для эксплуатации существующей лесной заготовки				0	0	0	0	0	462	7385,651	
г. Иркутск	38-36-000012-1850	38-36-000012-1850	здание	-	инфраструктура	Иркутская обл., г. Иркутск, ул. Рабочего Штаба, д. 67	1031,5	1031,5	-	Земли населенных пунктов	-	сооружение	2, деревянные		0	0	0	0	0	1031,5	1514,42	
г. Иркутск	38-36-000012-707	38-36-000012-707	земельный участок	утилитарный	жилая застройка	Иркутская обл., г. Иркутск, ул. Рабочего Штаба, 69	657	328,5	частная	Земли населенных пунктов	под эксплуатацию существующего индивидуального жилого дома со служебно-хозяйственными строениями				0	0	0	0	0	328,5	1064,524	
г. Иркутск	38-36-000012-7355	38-36-000012-7355	дом	-	жилая застройка	Иркутская обл., г. Иркутск, ул. Рабочего Штаба, д. 69	38,2	38,2	частная	Земли населенных пунктов	-	жилой дом	1, деревянные		0	0	0	0	0	38,2	1064,524	
г. Иркутск	38-36-000012-1120	38-36-000012-1120	земельный участок	утилитарный	жилая застройка	Иркутская обл., г. Иркутск, ул. Рабочего Штаба, № 71 а	609	274,05	-	Земли населенных пунктов	под эксплуатацию существующего индивидуального жилого дома со служебно-хозяйственными строениями				0	0	0	0	0	274,05	1091,752	
г. Иркутск	38-36-000012-10721	38-36-000012-10721	гараж	-	жилая застройка	Иркутская обл., г. Иркутск, ул. Рабочего Штаба, д. 71 а	168,5	168,5	частная	Земли населенных пунктов	-	гараж	1, бетонный		0	0	0	0	0	168,5	1091,752	
г. Иркутск	38-36-000012-1409	38-36-000012-1409	земельный участок	утилитарный	жилая застройка	Иркутская обл., г. Иркутск, ул. Рабочего Штаба, 71	387	290,25	частная	Земли населенных пунктов	под эксплуатацию существующего индивидуального жилого дома со служебно-хозяйственными строениями				0	0	0	0	0	290,25	695,084	
г. Иркутск	38-36-000012-1408	38-36-000012-1408	земельный участок	утилитарный	жилая застройка	Иркутская обл., г. Иркутск, ул. Рабочего Штаба, 71	413	330,4	-	Земли населенных пунктов	под эксплуатацию существующего индивидуального жилого дома со служебно-хозяйственными строениями				0	0	0	0	0	330,4	741,829	
г. Иркутск	38-36-000012-11006	38-36-000012-11006	земельный участок	утилитарный	жилая застройка	Иркутская обл., г. Иркутск, ул. Рабочего Штаба	1321	1162,48	-	Земли населенных пунктов	для эксплуатации существующего индивидуального жилого дома со служебно-хозяйственными строениями				0	0	0	0	0	1162,48	2373,018	
г. Иркутск	38-36-000012-11006	38-36-000012-11006	жилая застройка	-	жилая застройка	Иркутская обл., г. Иркутск, ул. Рабочего Штаба	251,75	251,75	-	Земли населенных пунктов	для эксплуатации существующего индивидуального жилого дома со служебно-хозяйственными строениями				0	0	0	0	0	251,75	2373,018	
г. Иркутск	38-36-000012-816	38-36-000012-816	земельный участок	утилитарный	инфраструктура	Иркутская обл., г. Иркутск, ул. Рабочего Штаба, 75	3397	3363,03	частная	Земли населенных пунктов	выбросообслуживание				0	0	0	0	0	3363,03	1424,483	
г. Иркутск	38-36-000012-816	38-36-000012-816	торговая	-	торговая	Иркутская обл., г. Иркутск, ул. Рабочего Штаба, 75	926,25	926,25	-	Земли населенных пунктов	-	автосервис			0	0	0	0	0	926,25	1424,483	
г. Иркутск	38-36-000012-816	38-36-000012-816	сооружение	-	инфраструктура	Иркутская обл., г. Иркутск, ул. Рабочего Штаба, 75	714	714	-	Земли населенных пунктов	-	сооружение			0	0	0	0	0	714	1424,483	
г. Иркутск	38-36-000012-816	38-36-000012-816	здание	-	административное	Иркутская обл., г. Иркутск, ул. Рабочего Штаба, 75	112	112	-	Земли населенных пунктов	-	здание			0	0	0	0	0	112	1424,483	
г. Иркутск	38-36-000001-1311	38-36-000001-1311	земельный участок	утилитарный	инфраструктура	Иркутская обл., г. Иркутск, ул. Рабочего Штаба, 75	12742	12742	собственность публично-правовых образований	Земли населенных пунктов	для эксплуатации существующего индивидуального жилого дома со служебно-хозяйственными строениями				0	0	0	0	0	12742	86,72856	
г. Иркутск	38-36-000012-8311	38-36-000012-8311	земельный участок	утилитарный	производственная	Иркутская обл., г. Иркутск, ул. Рабочего Штаба	1767	1767	частная	Земли населенных пунктов	под эксплуатацию существующих производственных зданий и сооружений				0	0	0	0	0	1767	5046,64	
г. Иркутск	38-36-000012-10613	38-36-000012-10613	здание	-	инфраструктура	Иркутская обл., г. Иркутск, ул. Рабочего Штаба	281,5	281,5	-	Земли населенных пунктов	-	здание			0	0	0	0	0	281,5	3шт	
г. Иркутск	38-36-000012-10613	38-36-000012-10613	земельный участок	утилитарный	производственная	Иркутская обл., г. Иркутск, ул. Рабочего Штаба	4093	3888,35	частная	Земли населенных пунктов	под эксплуатацию существующих производственных зданий и сооружений				0	0	0	0	0	3888,35	11663	
г. Иркутск	38-36-000012-10993	38-36-000012-10993	здание	-	инфраструктура	Иркутская обл., г. Иркутск, ул. Рабочего Штаба	720	720	частная	Земли населенных пунктов	-	сооружение	1, прочие материалы		0	0	0	0	0	720	1514,42	
г. Иркутск	38-36-000012-211	38-36-000012-211	здание	-	административное	Иркутская обл., г. Иркутск, ул. Рабочего Штаба	1241	1241	-	Земли населенных пунктов	-	здание			0	0	0	0	0	1241	1514,42	
г. Иркутск	38-36-000012-211	38-36-000012-211	земельный участок	утилитарный	инфраструктура	Иркутская обл., г. Иркутск, Нубишевский район, ул. Рабочего Штаба, 87	11067	7746,9	-	Земли населенных пунктов	под эксплуатацию административного бытового корпуса, котельной и дополнительных строений со станцией нефтегазификации				0	0	0	0	0	7746,9	24203,75	
г. Иркутск	38-36-000012-3612	38-36-000012-3612	здание	-	производственная	Иркутская обл., г. Иркутск, ул. Рабочего Штаба, д. 87	660,7	660,7	-	Земли населенных пунктов	-	здание	1, кирпичное		0	0	0	0	0	660,7	1514,42	
г. Иркутск	38-36-000012-3742	38-36-000012-3742	здание	-	административное	Иркутская обл., г. Иркутск, ул. Рабочего Штаба, д. 87	518,2	518,2	-	Земли населенных пунктов	-	здание	2, кирпичное		0	0	0	0	0	518,2	1514,42	
г. Иркутск	38-36-000012-4910	38-36-000012-4910	здание	-	инфраструктура	Иркутская обл., г. Иркутск, ул. Рабочего Штаба, д. 78	1200,6	1200,6	-	Земли населенных пунктов	-	сооружение	2, кирпичное		0	0	0	0	0	1200,6	1514,42	
г. Иркутск	38-36-000012-211	38-36-000012-211	здание	-	административное	Иркутская обл., г. Иркутск, ул. Рабочего Штаба, д. 78	1962	1962	-	Земли населенных пунктов	-	здание			0	0	0	0	0	1962	1514,42	
г. Иркутск	38-36-000012-211	38-36-000012-211	склад	-	склад	Иркутская обл., г. Иркутск, ул. Рабочего Штаба, д. 78	663	663	-	Земли населенных пунктов	-	склад			0	0	0	0	0	663	1514,42	
г. Иркутск	38-36-000012-30	38-36-000012-30	земельный участок																			

Район	Кадастровый номер объекта	Кадастровый номер земельного участка, на котором расположен объект	Тип (вид) объекта недвижимости (земельный участок, здание, сооружение или подземные сети)	Статус объекта	Вид деятельности	Адрес	Площадь объекта, кв. м	Площадь застроенной территории, кв. м (на уровне)	Форма собственности	Категория земель	Разрешенный вид использования	Наименование ОПС	Характеристики ОКС (площадь, материал, количество)	Вид назначения по назначению	4000	4400	4800	5200	5600	6000	кадастровая стоимость участка, руб.	примечание
г. Иркутск	18-36-000012-70	18-36-000012-70	земельный участок	земельный	административное	Иркутская область, г. Иркутск, в Кудрявцевском районе, ул. Челябинская, 26	2960	1184	Земли населенных пунктов	для застройки территории и эксплуатации административно-бытового корпуса и эксплуатации существующего дома с торцовой					0	0	0	0	0	1184	15020,34	
г. Иркутск	18-36-000012-70	18-36-000012-70	здания	земельный	административное	Иркутская область, г. Иркутск, в Кудрявцевском районе, ул. Челябинская, 26	434	434	Земли населенных пунктов		здания				0	0	0	0	0	434		
г. Иркутск	18-36-000012-10777	18-36-000012-10777	земельный участок	земельный	производственная	Российская Федерация, Иркутская область, г. Иркутск, ул. Челябинская	3315	2893,5	частная	Земли населенных пунктов	производственная деятельность				0	0	0	0	0	2893,5	8937,95	
г. Иркутск	18-36-000012-10776	18-36-000012-10776	земельный участок	земельный	производственная	Российская Федерация, Иркутская область, г. Иркутск, ул. Челябинская	4101	1517,3	частная	Земли населенных пунктов	производственная деятельность				0	0	0	0	0	1517,3	11476,7	
г. Иркутск	18-36-000012-10778	18-36-000012-10778	земельный участок	земельный	производственная	Российская Федерация, Иркутская область, городской округ город Иркутск, город Иркутск, улица Челябинская, 28	2383	2025,55	частная	Земли населенных пунктов	производственная деятельность				0	0	0	0	0	2025,55	8608,345	
г. Иркутск	18-36-000012-10777	18-36-000012-10777	земельный участок	земельный	производственная	Российская Федерация, Иркутская область, городской округ город Иркутск, город Иркутск, улица Челябинская, 28	3516	1933,8	частная	Земли населенных пунктов	производственная деятельность				0	0	0	0	0	1933,8	9723,744	
г. Иркутск	18-36-000012-10773	18-36-000012-10773	склад	земельный	склад	Российская Федерация, Иркутская область, городской округ город Иркутск, город Иркутск, улица Челябинская, 28	585	585		Земли населенных пунктов		склад			0	0	0	0	0	585		
г. Иркутск	18-36-000012-7789	18-36-000012-7789	земельный участок	земельный	административное	Иркутская область, г. Иркутск	1697	3394	частная	Земли населенных пунктов	для эксплуатации существующего административно-бытового корпуса				0	0	0	0	0	3394	3213,677	
г. Иркутск	18-36-000012-7789	18-36-000012-7789	сооружение	земельный	инфраструктура	Иркутская область, г. Иркутск	706	706		Земли населенных пунктов		сооружение			0	0	0	0	0	706		
г. Иркутск	18-36-000012-10777	18-36-000012-10777	земельный участок	земельный	производственная	Российская Федерация, Иркутская область, городской округ город Иркутск, город Иркутск, улица Челябинская, 28	2395	2395	частная	Земли населенных пунктов	производственная деятельность				0	0	0	0	0	2395	6410,032	
г. Иркутск	18-36-000012-10772	18-36-000012-10772	здания	земельный	административное	Российская Федерация, Иркутская область, городской округ город Иркутск, город Иркутск, улица Челябинская, 28	906,75	906,75		Земли населенных пунктов		здания			0	0	0	0	0	906,75		
г. Иркутск	18-36-000012-8304	18-36-000012-8304	земельный участок	земельный	производственная	Иркутская область, г. Иркутск	1648	82,4	частная	Земли населенных пунктов	под эксплуатацию существующих производственных зданий				0	0	0	0	0	82,4	4539,976	
г. Иркутск	18-36-000012-8302	18-36-000012-8302	земельный участок	земельный	производственная	Иркутская область, г. Иркутск	1923	903,81	частная	Земли населенных пунктов	под эксплуатацию существующих производственных зданий				0	0	0	0	0	903,81	5297	
г. Иркутск	18-36-000012-10987	18-36-000012-10987	здания	земельный	административное	Иркутская область, г. Иркутск	546	546		Земли населенных пунктов		здания			0	0	0	0	0	546		
г. Иркутск	18-36-000012-10987	18-36-000012-10987	земельный участок	земельный	инфраструктура	Российская Федерация, Иркутская область, г. Иркутск, ул. Челябинская	1403	9816,1	объект государственного образования	Земли населенных пунктов	земельные участки (территории) общего пользования				0	0	0	0	0	9816,1	32,95405	
г. Иркутск	18-36-000012-10644	18-36-000012-10644	земельный участок	земельный	торговая	Российская Федерация, Иркутская область, город Иркутск, улица Челябинская	57175	4002,5	частная	Земли населенных пунктов	объекты торговли (торговые центры, торговые-развлекательные центры (шопинг-центры))				0	0	0	0	0	4002,5	26553,4	
г. Иркутск	18-36-000012-10644	18-36-000012-10644	сооружение	земельный	инфраструктура	Российская Федерация, Иркутская область, город Иркутск, улица Челябинская	4240,75	4240,75		Земли населенных пунктов		сооружение			0	0	0	0	0	4240,75		
г. Иркутск	18-36-000012-10644	18-36-000012-10644	высок	земельный	торговая	Российская Федерация, Иркутская область, город Иркутск, улица Челябинская	4431,5	4431,5		Земли населенных пунктов		высок			0	0	0	0	0	4431,5		
г. Иркутск	18-36-000012-10644	18-36-000012-10644	сооружение	земельный	инфраструктура	Российская Федерация, Иркутская область, город Иркутск, улица Челябинская	174	174		Земли населенных пунктов		сооружение			0	0	0	0	0	174		
г. Иркутск	18-36-000012-10644	18-36-000012-10644	магазин	земельный	торговая	Российская Федерация, Иркутская область, город Иркутск, улица Челябинская	6883,75	6883,75		Земли населенных пунктов		магазин			0	0	0	0	0	6883,75		
г. Иркутск	18-36-000012-10744	18-36-000012-10744	земельный участок	земельный	предпринимательство	Иркутская область, г. Иркутск, ул. Челябинская	28052	10379,24	частная	Земли населенных пунктов	Предпринимательство (И.О.)				0	0	0	0	0	10379,24	12473,2	
г. Иркутск	18-36-000012-10744	18-36-000012-10744	магазин	земельный	торговая	Иркутская область, г. Иркутск, ул. Челябинская	6444,75	6444,75		Земли населенных пунктов		магазин			0	0	0	0	0	6444,75		
г. Иркутск	18-36-000012-10744	18-36-000012-10744	платеж	земельный	торговая	Иркутская область, г. Иркутск, ул. Челябинская	153,25	153,25		Земли населенных пунктов		платеж			0	0	0	0	0	153,25		
г. Иркутск	18-36-000012-10744	18-36-000012-10744	здания	земельный	административное	Иркутская область, г. Иркутск, ул. Челябинская	387,5	387,5		Земли населенных пунктов		здания			0	0	0	0	0	387,5		
г. Иркутск	18-36-000012-10743	18-36-000012-10743	земельный участок	земельный	инфраструктура	Иркутская область, г. Иркутск, ул. Челябинская	7265	1961,55		Земли населенных пунктов	земельные участки (территории) общего пользования (З.О.)				0	0	0	0	0	1961,55	17,07275	
г. Иркутск	18-36-000012-10743	18-36-000012-10743	магазин	земельный	торговая	Иркутская область, г. Иркутск, ул. Челябинская	43,75	43,75		Земли населенных пунктов		магазин			0	0	0	0	0	43,75		
г. Иркутск	18-36-000000-8143	18-36-000000-8143	земельный участок	земельный	под автомобильную дорогу	Иркутская область, г. Иркутск, Ново-Ленинская обходная дорога с развязкой	1024409	28834,5	объект государственного образования	Земли населенных пунктов	под автомобильную дорогу общего пользования, временные сооружения, сети инженерно-технического обеспечения				3323,36	15489,06	51830,21	86050,36	211525,9	28834,5	77240	
г. Иркутск	18-36-000012-10928	18-36-000012-10928	земельный участок	земельный	административное	Иркутская область, г. Иркутск, ул. Сурикова, д.20	1490	1490	частная	Земли населенных пунктов	для эксплуатации административного здания				0	0	0	0	0	1490	9438,062	
г. Иркутск	18-36-000012-10928	18-36-000012-10928	здания	земельный	административное	Иркутская область, г. Иркутск, ул. Сурикова, д.20	588	588		Земли населенных пунктов		здания			0	0	0	0	0	588		
г. Иркутск	18-36-000012-10928	18-36-000012-10928	сооружение	земельный	инфраструктура	Иркутская область, г. Иркутск, ул. Сурикова, д.20	1888,75	1888,75		Земли населенных пунктов		сооружение			0	0	0	0	0	1888,75		
г. Иркутск	18-36-000012-10928	18-36-000012-10928	дом	земельный	жилая дом	Иркутская область, г. Иркутск, ул. Сурикова, д.20	416	416		Земли населенных пунктов		жилая дом			0	0	0	0	0	416		2эт многоквартир
г. Иркутск	18-36-000012-182	18-36-000012-182	земельный участок	земельный	зас	Иркутская область, г. Иркутск, ул. Сурикова, 20-а	2600	2600		Земли населенных пунктов	под эксплуатацию здания сооружения АЭС и здания вспомогательного кафе				0	0	0	0	0	2600	21346,91	
г. Иркутск	18-36-000012-182	18-36-000012-182	автомобиль	земельный	автомобиль	Иркутская область, г. Иркутск, ул. Сурикова, 20-а	176	176		Земли населенных пунктов		автомобиль			0	0	0	0	0	176		
г. Иркутск	18-36-000012-182	18-36-000012-182	зас	земельный	зас	Иркутская область, г. Иркутск, ул. Сурикова, 20-а	147	147		Земли населенных пунктов		зас			0	0	0	0	0	147		
г. Иркутск	18-36-000012-127	18-36-000012-127	земельный участок	земельный	склад	Иркутская обл., г. Иркутск, в Кудрявцевском районе, ул. Сурикова, 22	1073	1073	частная	Земли населенных пунктов	под эксплуатацию существующего здания склада				0	0	0	0	0	1073	3189,611	
г. Иркутск	18-36-000012-127	18-36-000012-127	здания	земельный	административное	Иркутская обл., г. Иркутск, в Кудрявцевском районе, ул. Сурикова, 22	716	716		Земли населенных пунктов		здания			0	0	0	0	0	716		
г. Иркутск	18-36-000012-127	18-36-000012-127	земельный участок	земельный	производственная	Иркутская область, г. Иркутск, Кудрявцевский район, ул. Сурикова	3000	3600	частная	Земли населенных пунктов	для эксплуатации производственных зданий				0	0	0	0	0	3600	10055,89	
г. Иркутск	18-36-000012-127	18-36-000012-127	здания	земельный	административное	Иркутская область, г. Иркутск, Кудрявцевский район, ул. Сурикова	900	900		Земли населенных пунктов		здания			0	0	0	0	0	900		
г. Иркутск	18-36-000012-127	18-36-000012-127	сооружение	земельный	инфраструктура	Иркутская область, г. Иркутск, Кудрявцевский район, ул. Сурикова	156	156		Земли населенных пунктов		сооружение			0	0	0	0	0	156		
г. Иркутск	18-36-000012-127	18-36-000012-127	земельный участок	земельный	производственная	Иркутская область, г. Иркутск, Кудрявцевский район, ул. Сурикова	1266	1266		Земли населенных пунктов	для эксплуатации производственных зданий				0	0	0	0	0	1266	3752,475	
г. Иркутск	18-36-000012-127	18-36-000012-127	здания	земельный	административное	Иркутская область, г. Иркутск, Кудрявцевский район, ул. Сурикова	850	850		Земли населенных пунктов		здания			0	0	0	0	0	850		
г. Иркутск	18-36-000012-10811	18-36-000012-10811	земельный участок	земельный	общественное	Иркутская область, г. Иркутск, ул. Сурикова	4827	4827	объект государственного образования	Земли населенных пунктов	Общественное управление				0	0	0	0	0	4827	1534,91	
г. Иркутск	18-36-000012-10811	18-36-000012-10811	здания	земельный	административное	Иркутская область, г. Иркутск, ул. Сурикова	910	910		Земли населенных пунктов		здания			0	0	0	0	0	910		
г. Иркутск	18-36-000012-179	18-36-000012-179	земельный участок	земельный	производственная	Иркутская обл., г. Иркутск, в Кудрявцевском р-не, ул. Сурикова, 22	1343	1343	частная	Земли населенных пунктов	для эксплуатации существующего производственного базы				0	0	0	0	0	1343	3976,378	
г. Иркутск	18-36-000012-14440	18-36-000012-14440	здания	земельный	административное	Иркутская область, г. Иркутск, ул. Сурикова, д. 22/В	475,7	475,7	частная	Земли населенных пунктов		здания	2 этажные		0	0	0	0	0	475,7		
г. Иркутск	18-36-000012-10	18-36-000012-10	земельный участок	земельный	производственная	Иркутская обл., в Кудрявцевском районе г. Иркутск по ул. Коммунальная, 6	22407	22407	частная	Земли населенных пунктов	под эксплуатацию производственных зданий				0	0	0	0	0	22407	50851,34	
г. Иркутск	18-36-000012-10634	18-36-000012-10634	земельный участок	земельный	административное	Иркутская область, г. Иркутск, ул. Сурикова	1500	1500	частная	Земли населенных пунктов	под эксплуатацию существующего здания				0	0	0	0	0	1500	4438,095	
г. Иркутск	18-36-000012-10634	18-36-000012-10634	земельный участок	земельный	административное	Иркутская область, г. Иркутск, ул. Сурикова	4890	4890	частная	Земли населенных пунктов	под эксплуатацию существующего здания				0	0	0	0	0	4890	14485,11	
г. Иркутск	18-36-000012-10937	18-36-000012-10937	земельный участок	земельный	жилая дом	Российская Федерация, Иркутская область, ул. Сурикова	1697	1697		Земли населенных пунктов	Многоэтапная многоквартирная жилая застройка				0	0	0	0	0	1697	3247,159	
г. Иркутск</																						



Район	Кадастровый номер объекта	Кадастровый номер земельного участка, на котором расположен объект	Тип (вид) объекта недвижимости (земельный участок, здание, сооружение или подвальный этаж)	Статус объекта	Вид деятельности	Адрес	Площадь объекта, кв. м	Площадь застройки, кв. м (в том числе в м.к.в. (м.к.в. в урб. зоне))	Форма собственности	Категория земель	Разрешенный вид использования	Наименование ОПС	Характеристики ОПС (этажность, материал, количество)	Вид негашеного водосточного оборудования	4000	4400	4800	5200	5600	6000	кадастровая стоимость участка, тыс. руб.	примечание
г. Иркутск	38.36.000012.529	38.36.000012.529	земельный участок	учетный	склад	Иркутская область, г. Иркутск, ул. Сурикова, д. 22	648	648	-	Земли населенных пунктов	для использования в качестве складского назначения				0	0	0	0	0	648	1509,449	
г. Иркутск	38.36.000012.529	38.36.000012.529	земельный участок	учетный	инфраструктура	Иркутская область, г. Иркутск, ул. Сурикова, д. 22	204,25	204,25	-	Земли населенных пунктов		грам			0	0	0	0	0	204,25		
г. Иркутск	38.36.000012.529	38.36.000012.529	земельный участок	учетный	административное	Иркутская область, г. Иркутск, ул. Сурикова, д. 22	125	125	-	Земли населенных пунктов		земли			0	0	0	0	0	125	888,309	
г. Иркутск	38.36.000012.160	38.36.000012.160	земельный участок	учетный	склад	Иркутская область, г. Иркутск, ул. Коммунистическая, д. 2-а	1324	1324	-	Земли населенных пунктов	для использования в качестве складского назначения				0	0	0	0	0	1324	8888,309	
г. Иркутск	38.36.000012.160	38.36.000012.160	земельный участок	учетный	административное	Иркутская область, г. Иркутск, ул. Коммунистическая, д. 2-а	437,5	437,5	-	Земли населенных пунктов		земли			0	0	0	0	0	437,5		
г. Иркутск	38.36.000012.173	38.36.000012.173	земельный участок	учетный	административное	Иркутская область, г. Иркутск, ул. Коммунистическая, д. 2-а	753	753	-	Земли населенных пунктов		земли			0	0	0	0	0	753		
г. Иркутск	38.36.000012.674	38.36.000012.674	земельный участок	учетный	инфраструктура	Иркутская область, г. Иркутск, ул. Сурикова, д. 22	1017	1017	-	Земли населенных пунктов	под существующее нежилое здание				0	0	0	0	0	1017	5870,592	
г. Иркутск	38.36.000012.674	38.36.000012.674	земельный участок	учетный	инфраструктура	Иркутская область, г. Иркутск, ул. Сурикова, д. 22	1063	1063	-	Земли населенных пунктов	под существующее нежилое здание				0	0	0	0	0	1063	6208,94	
г. Иркутск	38.36.000012.5087	38.36.000012.5087	земельный участок	учетный	административное	Иркутская обл., г. Иркутск, д. Нубуйский район, ул. Коммунистическая, д. 2-б	508,75	508,75	-	Земли населенных пунктов		земли			0	0	0	0	0	508,75		
г. Иркутск	38.36.000012.5087	38.36.000012.5087	земельный участок	учетный	автоцентр	Иркутская область, г. Иркутск, д. Нубуйский район, ул. Сурикова. На земельном участке расположены объекты недвижимости: административное производственное здание, кадастровый номер 38.36.000012.529.126, адрес: Иркутская область, г. Иркутск, ул. Сурикова, д. 22; торговое выставочное здание, кадастровый номер 38.36.000012.529.126, адрес: Иркутская область, г. Иркутск, ул. Коммунистическая, д. 4	2388	2388	-	Земли населенных пунктов	автоцентр				0	0	0	0	0	2388	13383,55	
г. Иркутск	38.36.000012.1803	38.36.000012.1803	земельный участок	учетный	административное	Иркутская область, г. Иркутск, ул. Сурикова, д. 22	565,9	565,9	-	Земли населенных пунктов		земли	3, кирпичный		0	0	0	0	0	565,9		
г. Иркутск	38.36.000012.1894	38.36.000012.1894	земельный участок	учетный	торговля	Иркутская область, г. Иркутск, ул. Коммунистическая, д. 4	786,9	786,9	-	Земли населенных пунктов		торгово-выставочное	2, кирпичный		0	0	0	0	0	786,9		
г. Иркутск	38.36.000012.1804	38.36.000012.1804	земельный участок	учетный	инфраструктура	Иркутская область, г. Иркутск, ул. Сурикова, д. 22	45,9	45,9	-	Земли населенных пунктов		автомобильная	1, кирпичный		0	0	0	0	0	45,9		
г. Иркутск	38.36.000012.1802	38.36.000012.1802	земельный участок	учетный	производственная	Иркутская область, г. Иркутск, ул. Сурикова, д. 22	59,6	59,6	-	Земли населенных пунктов		цеховые здания	1, кирпичный		0	0	0	0	0	59,6		
г. Иркутск	38.36.000012.1805	38.36.000012.1805	земельный участок	учетный	производственная	Иркутская область, г. Иркутск, ул. Сурикова, д. 22	118,2	118,2	-	Земли населенных пунктов		цеховые здания	1, кирпичный		0	0	0	0	0	118,2		
г. Иркутск	38.36.000012.5086	38.36.000012.5086	земельный участок	учетный	автоцентр	Иркутская область, г. Иркутск, ул. Сурикова, д. 22	112	112	-	Земли населенных пунктов		автоцентр			0	0	0	0	0	112	659,1805	
г. Иркутск	38.36.000012.200	38.36.000012.200	земельный участок	учетный	производственная	Иркутская область, г. Иркутск, ул. Сурикова, д. 22	3460	3460	-	Земли населенных пунктов		эксплуатация существующей производственной базы			0	0	0	0	0	3460	10205,44	
г. Иркутск	38.36.000012.200	38.36.000012.200	земельный участок	учетный	административное	Иркутская область, г. Иркутск, ул. Сурикова, д. 22	1052,25	1052,25	-	Земли населенных пунктов		земли			0	0	0	0	0	1052,25		
г. Иркутск	38.36.000012.5101	38.36.000012.5101	земельный участок	учетный	производственная	Иркутская область, г. Иркутск, ул. Сурикова, д. 22	2067	2067	-	Земли населенных пунктов		эксплуатация существующей производственной базы			0	0	0	0	0	2067	6091,614	
г. Иркутск	38.36.000012.220	38.36.000012.220	земельный участок	учетный	производственная	Иркутская область, г. Иркутск, ул. Сурикова, д. 22	154	154	-	Земли населенных пунктов		под эксплуатацию производственного здания			0	0	0	0	0	154	453,048	
г. Иркутск	38.36.000012.1742	38.36.000012.1742	земельный участок	учетный	производственная	Иркутская область, г. Иркутск, ул. Сурикова, д. 22	76,1	76,1	-	Земли населенных пунктов		производственный корпус	1, кирпичный		0	0	0	0	0	76,1		
г. Иркутск	38.36.000012.5100	38.36.000012.5100	земельный участок	учетный	производственная	Иркутская область, г. Иркутск, ул. Сурикова, д. 22	44	44	-	Земли населенных пунктов		эксплуатация существующей производственной базы			0	0	0	0	0	44	129,479	
г. Иркутск	38.36.000012.1619	38.36.000012.1619	земельный участок	учетный	лес	Иркутская область, г. Иркутск, ул. Коммунистическая, д. 4	98	98	-	Земли населенных пунктов		для эксплуатации ИЖС			0	0	0	0	0	98	287,9632	лес
г. Иркутск	38.36.000012.8291	38.36.000012.8291	земельный участок	учетный	торговля	Российская Федерация, Иркутская область, г. Иркутск, ул. м-на Сурикова, земельный участок 25	1051	1051	-	Земли населенных пунктов		магазины			0	0	0	0	0	1051	5797,063	
г. Иркутск	38.36.000012.7483	38.36.000012.7483	земельный участок	учетный	торговля	Иркутская область, г. Иркутск, ул. Сурикова, д. 26	966,4	966,4	-	Земли населенных пунктов		магазины	3, смешанный		0	0	0	0	0	966,4		
г. Иркутск	38.36.000012.1606	38.36.000012.1606	земельный участок	учетный	торговля	Российская Федерация, Иркутская область, г. Иркутск, ул. м-на Сурикова, земельный участок 26/1	84	84	-	Земли населенных пунктов		под автосалон			0	0	0	0	0	84	461,1331	
г. Иркутск	38.36.000012.7409	38.36.000012.7409	земельный участок	учетный	административное	Российская Федерация, Иркутская область, г. Иркутск, ул. м-на Сурикова, строение 26/1	116	116	-	Земли населенных пунктов		земли	1, металл		0	0	0	0	0	116		
г. Иркутск	38.36.000012.10950	38.36.000012.10950	земельный участок	учетный	административное	Российская Федерация, Иркутская область, г. Иркутск, ул. Коммунистическая, д. 26	9082	9082	-	Земли населенных пунктов		под размещение административных производственных зданий			0	0	0	0	0	9082	26705,35	
г. Иркутск	38.36.000012.2398	38.36.000012.2398	земельный участок	учетный	инфраструктура	Иркутская область, г. Иркутск, ул. Сурикова, д. 26	678,8	678,8	-	Земли населенных пунктов		земли	1, бетон		0	0	0	0	0	678,8		
г. Иркутск	38.36.000012.10950	38.36.000012.10950	земельный участок	учетный	административное	Иркутская область, г. Иркутск, ул. Сурикова, д. 26	101,75	101,75	-	Земли населенных пунктов		земли			0	0	0	0	0	101,75		
г. Иркутск	38.36.000012.10950	38.36.000012.10950	земельный участок	учетный	склад	Иркутская область, г. Иркутск, ул. Сурикова, д. 26	385	385	-	Земли населенных пунктов		склад			0	0	0	0	0	385		
г. Иркутск	38.36.000012.963	38.36.000012.963	земельный участок	учетный	инфраструктура	Иркутская область, г. Иркутск, ул. Сурикова, д. 26	60	60	-	Земли населенных пунктов		сооружение			0	0	0	0	0	60		
г. Иркутск	38.36.000012.963	38.36.000012.963	земельный участок	учетный	автотранспорт	Иркутская обл., г. Иркутск, Нубуйский район, ул. Коммунистическая, д. 9	1316	1316	-	Земли населенных пунктов		объекты хранения и обслуживания автотранспорта			0	0	0	0	0	1316	10653,05	
г. Иркутск	38.36.000012.963	38.36.000012.963	земельный участок	учетный	линейные сети	Иркутская область, г. Иркутск, от ЦТП "Коммунистическая" до УТ-3	0	0	-	Земли населенных пунктов		сооружение			0	0	0	0	0	0		площадь не указана на карте
г. Иркутск	38.36.000012.7197	38.36.000012.7197	земельный участок	учетный	линейные сети	Иркутская область, г. Иркутск, от ЦТП "Коммунистическая" до УТ-3	0	0	-	Земли населенных пунктов		сооружение			0	0	0	0	0	0		площадь не указана на карте
г. Иркутск	38.36.000012.8074	38.36.000012.8074	земельный участок	учетный	энергетика	Иркутская область, г. Иркутск, ул. Коммунистическая, д. 5	75,3	75,3	-	Земли населенных пунктов		тепловая пункт			0	0	0	0	0	75,3		
г. Иркутск	38.36.000012.963	38.36.000012.963	земельный участок	учетный	административное	Иркутская область, г. Иркутск, ул. Коммунистическая, д. 26	235	235	-	Земли населенных пунктов		земли			0	0	0	0	0	235		
г. Иркутск	38.36.000012.963	38.36.000012.963	земельный участок	учетный	жилая застройка	Иркутская область, г. Иркутск, ул. Коммунистическая, д. 26	279	279	-	Земли населенных пунктов		жилой дом			0	0	0	0	0	279	273,179	2эт
г. Иркутск	38.36.000012.102	38.36.000012.102	земельный участок	учетный	жилая застройка	Иркутская область, г. Иркутск, ул. Коммунистическая, д. 26	195,5	195,5	-	Земли населенных пунктов		жилой дом			0	0	0	0	0	195,5		невозлежит
г. Иркутск	38.36.000012.102	38.36.000012.102	земельный участок	учетный	производственная	Иркутская область, г. Иркутск, ул. Коммунистическая, д. 26	14026	14026	-	Земли населенных пунктов		эксплуатация существующей производственной базы			0	0	0	0	0	14026	31593,42	
г. Иркутск	38.36.000012.102	38.36.000012.102	земельный участок	учетный	административное	Иркутская область, г. Иркутск, ул. Коммунистическая, д. 26	2817,25	2817,25	-	Земли населенных пунктов		земли			0	0	0	0	0	2817,25		
г. Иркутск	38.36.000012.102	38.36.000012.102	земельный участок	учетный	инфраструктура	Иркутская область, г. Иркутск, ул. Коммунистическая, д. 26	1866	1866	-	Земли населенных пунктов		сооружение			0	0	0	0	0	1866		
г. Иркутск	38.36.000012.209	38.36.000012.209	земельный участок	учетный	инфраструктура	Иркутская область, г. Иркутск, ул. Коммунистическая, д. 9-а	3430	3430	-	Земли населенных пунктов		для эксплуатации нежилых зданий			0	0	0	0	0	3430	27623,24	
г. Иркутск	38.36.000012.209	38.36.000012.209	земельный участок	учетный	административное	Иркутская обл., г. Иркутск, ул. Коммунистическая, д. 9-а	350	350	-	Земли населенных пунктов		земли			0	0	0	0	0	350		
г. Иркутск	38.36.000012.209	38.36.000012.209	земельный участок	учетный	инфраструктура	Иркутская обл., г. Иркутск, ул. Коммунистическая, д. 9-а	1731	1731	-	Земли населенных пунктов		сооружение			0	0	0	0	0	1731		
г. Иркутск	38.36.000012.5850	38.36.000012.5850	земельный участок	учетный	автомобильная	Иркутская область, г. Иркутск, ул. Рабочего штата	3068	3068	-	Земли населенных пунктов		для эксплуатации существующих зданий			0	0	0	0	0	3068	24781,77	
г. Иркутск	38.36.000012.5104	38.36.000012.5104	земельный участок	учетный	автомобильная	Иркутская область, г. Иркутск, ул. Рабочего штата	198	198	-	Земли населенных пунктов		автомобильная			0	0	0	0	0	198		
г. Иркутск	38.36.000012.5104	38.36.000012.5104	земельный участок	учетный	автомобильная	Иркутская область, г. Иркутск, ул. Рабочего штата	1057	1057	-	Земли населенных пунктов		для эксплуатации существующих зданий			0	0	0	0	0	1057	7120,369	
г. Иркутск	38.36.000012.5103	38.36.000012.5103	земельный участок	учетный	автомобильная	Иркутская область, г. Иркутск, ул. Рабочего штата	382,25	382,														



Район	Кадастровый номер объекта	Кадастровый номер земельного участка, на котором расположен объект	Тип (вид) объекта недвижимого имущества, в котором расположен объект	Статус объекта	Видеальность	Адрес	Площадь объекта, кв. м	Площадь застроенной территории, кв. м (на уровне)	Форма собственности	Категория земель	Разрешенный вид использования	Наименование ОПС	Характеристики ОПС (этажность, материал, количество)	Вид назначения по назначению	4000	4400	4800	5200	5600	6000	Кадастровая стоимость участка, руб.	примечание	
г. Иркутск	38-36-00001-2-345	38-36-00001-2-345	сооружение	-	домовладения	Иркутская область, г. Иркутск, ул. Лява Толстого, д. 3-3	90	90	Земли населенных пунктов	-	сооружение	сооружение			0	0	0	0	90	90			
г. Иркутск	38-36-00001-2-587	38-36-00001-2-587	земельный участок	учетный	домовладения	Иркутская обл., г. Иркутск, ул. Лява Толстого, 1-6	468	468	Земли населенных пунктов	под эксплуатацию существующего индивидуального жилого дома со служебно-хозяйственными строениями	жилой дом				0	0	0	0	18,72	468	763,528		
г. Иркутск	38-36-00001-2-782	38-36-00001-2-787	дом	-	домовладения	Иркутская область, г. Иркутск, ул. Лява Толстого, д. 1-0	120	120	частная	Земли населенных пунктов	жилой дом		3, слышны в		0	0	0	0	0	120			
г. Иркутск	38-36-00001-2-987	38-36-00001-2-987	сооружение	-	домовладения	Иркутская область, г. Иркутск, ул. Лява Толстого, д. 8	49	49	Земли населенных пунктов	-	сооружение	сооружение			0	0	0	0	0	49			
г. Иркутск	38-36-00001-2-960	38-36-00001-2-960	земельный участок	учетный	домовладения	Иркутская обл., г. Иркутск, ул. Лява Толстого, 1	697	697	Земли населенных пунктов	под эксплуатацию существующего индивидуального жилого дома со служебно-хозяйственными строениями	жилой дом				0	0	0	0	0	697	1135,866		
г. Иркутск	38-36-00001-2-960	38-36-00001-2-960	дом	-	домовладения	Иркутская обл., г. Иркутск, ул. Лява Толстого, 1	149,5	149,5	Земли населенных пунктов	-	жилой дом				0	0	0	0	0	149,5			
г. Иркутск	38-36-00001-2-960	38-36-00001-2-960	сооружение	-	домовладения	Иркутская обл., г. Иркутск, ул. Лява Толстого, 1	80	80	Земли населенных пунктов	-	сооружение	сооружение			0	0	0	0	0	80			
г. Иркутск	38-36-00001-2-959	38-36-00001-2-959	земельный участок	учетный	домовладения	Иркутская обл., г. Иркутск, ул. Лява Толстого, 1	1000	1000	Земли населенных пунктов	под эксплуатацию существующего индивидуального жилого дома со служебно-хозяйственными строениями	жилой дом				0	0	0	0	0	1000	1630,44		
г. Иркутск	38-36-00001-2-597	38-36-00001-2-597	земельный участок	учетный	домовладения	Иркутская область, город Иркутск, улица Лява Толстого	577	577	частная	Земли населенных пунктов	Взят под индивидуальную жилую застройку	сооружение			0	0	0	0	0	577	939,537		
г. Иркутск	38-36-00001-2-597	38-36-00001-2-597	сооружение	-	домовладения	Иркутская область, город Иркутск, улица Лява Толстого	42,75	42,75	Земли населенных пунктов	-	сооружение	сооружение			0	0	0	0	0	42,75			
г. Иркутск	38-36-00001-2-596	38-36-00001-2-596	земельный участок	учетный	домовладения	Иркутская область, город Иркутск, улица Лява Толстого	576	576	Земли населенных пунктов	Взят под индивидуальную жилую застройку	сооружение					0	0	0	0	0	576	939,602	
г. Иркутск	38-36-00001-2-596	38-36-00001-2-596	сооружение	-	домовладения	Иркутская область, город Иркутск, улица Лява Толстого	68	68	Земли населенных пунктов	-	сооружение	сооружение			0	0	0	0	0	68			
г. Иркутск	38-36-00001-2-10878	38-36-00001-2-10878	земельный участок	учетный	домовладения	Российская Федерация, Иркутская область, городской округ город Иркутск, город Иркутск, улица Лява Толстого, земельный участок 1	551	551	частная	Земли населенных пунктов	для эксплуатации существующего индивидуального жилого дома со служебно-хозяйственными строениями	жилой дом			0	0	0	0	0	551	892,1649		
г. Иркутск	38-36-00001-2-10878	38-36-00001-2-10878	дом	-	домовладения	Российская Федерация, Иркутская область, городской округ город Иркутск, город Иркутск, улица Лява Толстого, земельный участок 1	56,25	56,25	Земли населенных пунктов	-	жилой дом				0	0	0	0	0	56,25			
г. Иркутск	38-36-00001-2-10877	38-36-00001-2-10877	земельный участок	учетный	домовладения	Российская Федерация, Иркутская область, городской округ город Иркутск, город Иркутск, улица Фабричная, земельный участок 20а	616	616	частная	Земли населенных пунктов	для эксплуатации существующего индивидуального жилого дома со служебно-хозяйственными строениями	жилой дом			0	0	0	0	0	616	999,583		
г. Иркутск	38-36-00001-2-10901	38-36-00001-2-10877	дом	-	домовладения	Российская Федерация, Иркутская область, городской округ город Иркутск, город Иркутск, улица Фабричная, 00а	69,3	69,3	частная	Земли населенных пунктов	жилой дом		1, прочие материалы		0	0	0	0	0	69,3			
г. Иркутск	38-36-00001-2-10899	38-36-00001-2-10899	земельный участок	учетный	домовладения	Российская Федерация, Иркутская область, город Иркутск, ул. Фабричная	547	547	частная	Земли населенных пунктов	для индивидуального жилищного строительства	жилой дом		2, деревянные		0	0	0	0	0	547	888,2942	
г. Иркутск	38-36-00001-2-1455	38-36-00001-2-10899	дом	-	домовладения	Иркутская область, г. Иркутск, ул. Фабричная, д. 20	88,5	80,5	Земли населенных пунктов	-	сооружение	сооружение			0	0	0	0	0	88,5			
г. Иркутск	38-36-00001-2-10760	38-36-00001-2-10760	земельный участок	учетный	домовладения	Российская Федерация, Иркутская область, городской округ город Иркутск, город Иркутск, ул. Фабричная	200,0	236,0	частная	Земли населенных пунктов	для индивидуального жилищного строительства	жилой дом			0	0	0	0	0	200,0	3844,829		
г. Иркутск	38-36-00001-2-10760	38-36-00001-2-10760	дом	-	домовладения	Российская Федерация, Иркутская область, городской округ город Иркутск, город Иркутск, ул. Фабричная	67,5	67,5	Земли населенных пунктов	-	жилой дом				0	0	0	0	0	67,5			
г. Иркутск	38-36-00001-2-555	38-36-00001-2-555	земельный участок	учетный	домовладения	Иркутская обл., г. Иркутск, ул. Фабричная, 16	1762	1762	частная	Земли населенных пунктов	Взят под индивидуальную жилую застройку	сооружение			0	0	0	0	0	1762	2873,589		
г. Иркутск	38-36-00001-2-555	38-36-00001-2-555	дом	-	домовладения	Иркутская обл., г. Иркутск, ул. Фабричная, 16	87,5	87,5	Земли населенных пунктов	-	жилой дом				0	0	0	0	0	87,5			
г. Иркутск	38-36-00001-2-555	38-36-00001-2-555	сооружение	-	домовладения	Иркутская обл., г. Иркутск, ул. Фабричная, 16	44	44	Земли населенных пунктов	-	сооружение	сооружение			0	0	0	0	0	44			
г. Иркутск	38-36-00001-2-212	38-36-00001-2-212	земельный участок	учетный	домовладения	Иркутская обл., г. Иркутск, ул. Фабричная, 14	1772	1772	Земли населенных пунктов	под эксплуатацию существующего индивидуального жилого дома со служебно-хозяйственными строениями	жилой дом				0	0	0	0	398,7	1329	1772	2891,036	
г. Иркутск	38-36-00001-2-212	38-36-00001-2-212	дом	-	домовладения	Иркутская обл., г. Иркутск, ул. Фабричная, 14	60	60	Земли населенных пунктов	-	жилой дом				0	0	0	0	0	60			
г. Иркутск	38-36-00001-2-554	38-36-00001-2-554	земельный участок	учетный	домовладения	Иркутск ул. Фабричная 12	1799	1799	Земли населенных пунктов	под эксплуатацию существующего индивидуального жилого дома со служебно-хозяйственными строениями	жилой дом				0	0	0	107,84	1079,4	1799	2938,918		
г. Иркутск	38-36-00001-2-554	38-36-00001-2-554	дом	-	домовладения	Иркутск ул. Фабричная 12	125	125	Земли населенных пунктов	-	жилой дом				0	0	0	0	0	125			
г. Иркутск	38-36-00001-2-552	38-36-00001-2-552	сооружение	-	домовладения	г. Иркутск ул. Фабричная 12	73,5	73,5	Земли населенных пунктов	-	сооружение	сооружение			0	0	0	0	0	73,5			
г. Иркутск	38-36-00001-2-552	38-36-00001-2-552	земельный участок	учетный	домовладения	Иркутская обл., г. Иркутск, ул. Фабричная, 10	1694	1694	Земли населенных пунктов	для индивидуального жилищного строительства	жилой дом				0	0	0	0	948,64	1355,2	1694	2774,586	
г. Иркутск	38-36-00001-2-552	38-36-00001-2-552	сооружение	-	домовладения	Иркутская обл., г. Иркутск, ул. Фабричная, 10	80,75	80,75	Земли населенных пунктов	-	сооружение	сооружение			0	0	0	0	0	80,75			
г. Иркутск	38-36-00001-2-640	38-36-00001-2-640	земельный участок	учетный	домовладения	Иркутская область, в Фрунженском районе г. Иркутска ул. Фабричная, 8	2361	2361	Земли населенных пунктов	под эксплуатацию существующего индивидуального жилого дома со служебно-хозяйственными строениями	жилой дом					0	0	0	1605,48	2006,85	2361	3886,751	
г. Иркутск	38-36-00001-2-640	38-36-00001-2-640	дом	-	домовладения	Иркутская область, в Фрунженском районе г. Иркутска ул. Фабричная, 8	110,5	110,5	Земли населенных пунктов	-	жилой дом				0	0	0	0	0	110,5			
г. Иркутск	38-36-00001-2-640	38-36-00001-2-640	сооружение	-	домовладения	Иркутская область, в Фрунженском районе г. Иркутска ул. Фабричная, 8	65	65	Земли населенных пунктов	-	сооружение	сооружение			0	0	0	0	0	65	65		
г. Иркутск	38-36-00001-2-550	38-36-00001-2-550	земельный участок	учетный	домовладения	Иркутская область, г. Иркутск, ул. Фабричная, 6	2322	2322	частная	Земли населенных пунктов	Взят под индивидуальную жилую застройку	сооружение			0	0	0	1300,32	1857,6	2322	3813,049		
г. Иркутск	38-36-00001-2-550	38-36-00001-2-550	дом	-	домовладения	Иркутская область, г. Иркутск, ул. Фабричная, 6	138	138	Земли населенных пунктов	-	жилой дом				0	0	0	0	0	138			
г. Иркутск	38-36-00001-2-550	38-36-00001-2-550	сооружение	-	домовладения	Иркутская область, г. Иркутск, ул. Фабричная, 6	187	187	Земли населенных пунктов	-	сооружение	сооружение			0	0	0	0	0	82,5	187	2шт	
г. Иркутск	38-36-00001-2-540	38-36-00001-2-540	земельный участок	учетный	домовладения	Иркутская область, г. Иркутск, ул. Сурикова, 40	1320	1320	частная	Земли населенных пунктов	Индивидуальный жилой дом	жилой дом			0	0	0	264	1320	1320	1320	2180,587	
г. Иркутск	38-36-00001-2-540	38-36-00001-2-540	дом	-	домовладения	Иркутская область, г. Иркутск, ул. Сурикова, д. 40	63,9	63,9	Земли населенных пунктов	-	жилой дом				0	0	0	0	63,9	63,9	63,9		
г. Иркутск	38-36-00001-2-540	38-36-00001-2-540	дом	-	домовладения	Иркутская область, г. Иркутск, ул. Сурикова, д. 40	21,4	21,4	Земли населенных пунктов	-	жилой дом				0	0	0	11,4	21,4	21,4			
г. Иркутск	38-36-00001-2-1521	38-36-00001-2-1521	земельный участок	учетный	торговая	Иркутская область, г. Иркутск, Фрунженский район, ул. Сурикова, 42, 40 А	3356	3356	Земли населенных пунктов	магазин	жилой дом				0	0	0	3322,44	3356	3356	17087,11		
г. Иркутск	38-36-00001-2-1521	38-36-00001-2-1521	дом	-	домовладения	Иркутская область, г. Иркутск, Фрунженский район, ул. Сурикова, 42, 40 А	78,75	78,75	Земли населенных пунктов	-	жилой дом				0	0	0	0	0	78,75	78,75		
г. Иркутск	38-36-00001-2-1521	38-36-00001-2-1521	сооружение	-	домовладения	Иркутская область, г. Иркутск, Фрунженский район, ул. Сурикова, 42, 40 А	71,25	71,25	Земли населенных пунктов	-	сооружение	сооружение			0	0	0	0	71,25	71,25	71,25		
г. Иркутск	38-36-00001-2-548	38-36-00001-2-548	земельный участок	учетный	домовладения	Иркутская область, г. Иркутск, ул. Фабричная, 4	806	806	частная	Земли населенных пунктов	для индивидуального жилищного строительства	жилой дом			0	0	0	0	241,8	806	1322,259		
г. Иркутск	38-36-00001-2-548	38-36-00001-2-548	дом	-	домовладения	Иркутская область, г. Иркутск, ул. Фабричная, 4	109,25	109,25	Земли населенных пунктов	-	жилой дом				0	0	0	0	0	109,25			
г. Иркутск	38-36-00001-2-834	38-36-00001-2-834	земельный участок	учетный	домовладения	Российская Федерация, Иркутская область, г. Иркутск	201	201	Земли населенных пунктов	земли под индивидуальную жилую застройку	сооружение					0	0	0	30,15	196,98	201	330,972	
г. Иркутск	38-36-00001-2-833	38-36-00001-2-833	земельный участок	учетный	домовладения	Российская Федерация, Иркутская область, г. Иркутск	352	352	Земли населенных пунктов	земли под индивидуальную жилую застройку	жилой дом					0	0	0	0	166	352	545,3684	
г. Иркутск	38-36-00001-2-10839	38-36-00001-2-10839	дом	-	домовладения	Российская Федерация, Иркутская область, г. Иркутск	85,5	85,5	Земли населенных пунктов	-	жилой дом				0	0	0	0	0	85,5			
г. Иркутск	38-36-00001-2-10839	38-36-00001-2-10839	земельный участок	учетный	домовладения	Российская Федерация, Иркутская область, город Иркутск, ул. Фабричная	371	371	Земли населенных пунктов	для индивидуального жилищного строительства	жилой дом					0	0	0	0	148,4	371	610,091	
г. Иркутск	38-36-00001-2-10839	38-36-00001-2-10																					







Район	Кадастровый номер объекта	Кадастровый номер земельного участка, на котором расположен объект	Тип (вид) объекта недвижимого имущества, на котором расположен объект	Статус объекта	Вид деятельности	Адрес	Площадь объекта, кв. м	Площадь застроенной территории, кв. м (на уровне)	Форма собственности	Категория земель	Разрешенный вид использования	Наименование ОКС	Характеристики ОКС (площадь в кв. м, материал, количество)	Вид назначения	4000	4400	4800	5200	5600	6000	кадастровая стоимость участка, тыс. руб.	примечание
г. Иркутск		38-36-00001-2-660	земельный участок	админ.	административное	Иркутская область, г. Иркутск, Нубуйский район, ул. Мало-Якутская, 16	260	260	-	Земли населенных пунктов	-	админ.	-	-	0	0	0	0	0	260	-	
г. Иркутск	38-36-00001-2-6434	38-36-00001-2-6434	земельный участок	учетный	инфраструктура	Иркутская область, г. Иркутск, Нубуйский район, по ул. Рабочего Штаба	2899	2899	-	Земли населенных пунктов	для благоустройства	-	-	-	0	0	0	0	0	2899	6.81765	
г. Иркутск	38-36-00001-2-651	38-36-00001-2-651	земельный участок	учетный	инфраструктура	Иркутская область, г. Иркутск, ул. Рабочего Штаба, 83 а	600	600	-	Земли населенных пунктов	Дополнительное использование	-	-	-	0	0	0	0	0	600	3524,758	
г. Иркутск	38-36-00001-2-651	38-36-00001-2-651	земельный участок	админ.	административное	Иркутская область, г. Иркутск, ул. Рабочего Штаба, д.83 а	261,5	261,5	-	Земли населенных пунктов	-	админ.	2, кирпичный	-	0	0	0	0	0	261,5	-	
г. Иркутск	38-36-00001-2-8060	38-36-00001-2-8060	земельный участок	учетный	домовладения	Иркутская область, г. Иркутск, Нубуйский район, ул. Рабочего Штаба, 83	3200	3200	общественность публично-правовых образований	Земли населенных пунктов	для размещения объектов инженерной и/или застройки	-	-	-	0	0	0	0	0	3200	5871,856	
г. Иркутск	38-36-00001-2-859	38-36-00001-2-859	земельный участок	учетный	домовладения	Иркутская область, г. Иркутск, Нубуйский район, ул. Мало-Якутская, 15 а	600	600	-	Земли населенных пунктов	для эксплуатации существующего индивидуального жилого дома со служебно-хозяйственными строениями	-	-	-	0	0	0	0	0	600	979,092	
г. Иркутск	38-36-00001-2-859	38-36-00001-2-859	сооружение	-	домовладения	Иркутская область, г. Иркутск, Нубуйский район, ул. Мало-Якутская, 15 а	154	154	-	Земли населенных пунктов	-	сооружение	-	-	0	0	0	0	0	154	-	
г. Иркутск	38-36-00001-2-862	38-36-00001-2-862	земельный участок	учетный	домовладения	Иркутская обл., в Нубуйском районе: Иркутск, по пр. Карлуковскому	600	600	частная	Земли населенных пунктов	под строительство индивидуального жилого дома со служебно-хозяйственными строениями	-	-	-	0	0	0	0	0	600	978,87	
г. Иркутск	38-36-00001-2-838	38-36-00001-2-838	дом	учетный	домовладения	Иркутская область, г. Иркутск, проезд Карлуковский, д. 1	212,4	212,4	-	Земли населенных пунктов	-	жилой дом	2, прочие материалы	-	0	0	0	0	0	212,4	-	
г. Иркутск	38-36-00001-2-862	38-36-00001-2-862	сооружение	-	домовладения	Иркутская область, г. Иркутск, проезд Карлуковский, д. 1	52,5	52,5	-	Земли населенных пунктов	-	сооружение	-	-	0	0	0	0	0	52,5	-	
г. Иркутск	38-36-00001-2-840	38-36-00001-2-840	земельный участок	учетный	домовладения	Иркутская область, г. Иркутск, проезд Карлуковский, д. 3	84,5	84,5	-	Земли населенных пунктов	-	жилой дом	-	-	0	0	0	0	0	84,5	-	
г. Иркутск	38-36-00001-2-840	38-36-00001-2-840	дом	-	домовладения	Российская Федерация, Иркутская область, города Иркутск, ул.мд Мало-Якутская, 15	425	425	частная	Земли населенных пунктов	-	жилой дом	-	-	0	0	0	0	0	425	2402,844	
г. Иркутск	38-36-00001-2-840	38-36-00001-2-840	дом	-	домовладения	Российская Федерация, Иркутская область, города Иркутск, ул.мд Мало-Якутская, 15	44	44	-	Земли населенных пунктов	-	жилой дом	-	-	0	0	0	0	0	44	-	
г. Иркутск	38-36-00001-2-8429	38-36-00001-2-8429	земельный участок	учетный	домовладения	Российская Федерация, Иркутская область, города Иркутск, ул.мд Мало-Якутская, 15(1)	464	464	частная	Земли населенных пунктов	для индивидуального жилищного строительства	-	-	-	0	0	0	0	0	464	735,267	
г. Иркутск	38-36-00001-2-8429	38-36-00001-2-8429	сооружение	-	домовладения	Российская Федерация, Иркутская область, города Иркутск, ул.мд Мало-Якутская, 15(1)	240,5	240,5	-	Земли населенных пунктов	-	сооружение	-	-	0	0	0	0	0	240,5	-	
г. Иркутск	38-36-00001-2-11003	38-36-00001-2-11003	земельный участок	учетный	домовладения	Иркутская область, г. Иркутск, Нубуйский район, пер. 9 Января	558	558	-	Земли населенных пунктов	для индивидуального жилищного строительства	-	-	-	0	0	0	0	0	558	907,9162	
г. Иркутск	38-36-00001-2-11003	38-36-00001-2-11003	дом	-	домовладения	Иркутская область, г. Иркутск, пер. 9 Января, д. 29(1)	211,6	211,6	-	Земли населенных пунктов	-	жилой дом	2, деревянные	-	0	0	0	0	0	211,6	-	
г. Иркутск	38-36-00001-2-10715	38-36-00001-2-10715	земельный участок	учетный	домовладения	Иркутская область, г. Иркутск, Нубуйский район, пер. 9 Января	608	608	-	Земли населенных пунктов	для индивидуального жилищного строительства	-	-	-	0	0	0	0	0	608	987,5379	
г. Иркутск	38-36-00001-2-10715	38-36-00001-2-10715	дом	-	домовладения	Иркутская область, г. Иркутск, Нубуйский район, пер. 9 Января	78,75	78,75	-	Земли населенных пунктов	-	жилой дом	-	-	0	0	0	0	0	78,75	-	
г. Иркутск	38-36-00001-2-593	38-36-00001-2-593	земельный участок	учетный	домовладения	Иркутская обл., г. Иркутск, ул. Мало-Якутская, 13	697	697	частная	Земли населенных пунктов	индивидуальный жилой дом	-	-	-	0	0	0	0	0	697	1133,456	
г. Иркутск	38-36-00001-2-593	38-36-00001-2-593	дом	-	домовладения	Иркутская обл., г. Иркутск, ул. Мало-Якутская, 13	95	95	-	Земли населенных пунктов	-	жилой дом	-	-	0	0	0	0	0	95	-	
г. Иркутск	38-36-00001-2-398	38-36-00001-2-398	земельный участок	учетный	домовладения	Иркутская область, г. Иркутск, ул. Мало-Якутская, 11	1394	1394	-	Земли населенных пунктов	для индивидуального жилищного строительства	-	-	-	0	0	0	0	0	1394	2263,117	
г. Иркутск	38-36-00001-2-398	38-36-00001-2-398	дом	-	домовладения	Иркутская область, г. Иркутск, ул. Мало-Якутская, д. 11	124,8	124,8	частная	Земли населенных пунктов	-	жилой дом	1, деревянные	-	0	0	0	0	0	124,8	-	
г. Иркутск	38-36-00001-2-398	38-36-00001-2-398	дом	-	домовладения	Российская Федерация, Иркутская область, города Иркутск, ул.мд Фабричная, 43	44	44	-	Земли населенных пунктов	-	жилой дом	-	-	0	0	0	0	0	44	-	
г. Иркутск	38-36-00001-2-398	38-36-00001-2-398	сооружение	-	домовладения	Иркутская область, г. Иркутск, ул. Мало-Якутская, 11	110	110	-	Земли населенных пунктов	-	сооружение	-	-	0	0	0	0	0	110	-	
г. Иркутск	38-36-00001-2-8367	38-36-00001-2-8367	земельный участок	учетный	домовладения	Российская Федерация, Иркутская область, города Иркутск, ул.мд Фабричная, земельный участок 41	516	516	частная	Земли населенных пунктов	для индивидуального жилищного строительства	-	-	-	0	0	0	0	0	516	836,565	
г. Иркутск	38-36-00001-2-8367	38-36-00001-2-8367	дом	-	домовладения	Российская Федерация, Иркутская область, города Иркутск, ул.мд Фабричная, земельный участок 41	78,75	78,75	-	Земли населенных пунктов	-	жилой дом	-	-	0	0	0	0	0	78,75	-	
г. Иркутск	38-36-00001-2-8366	38-36-00001-2-8366	земельный участок	учетный	домовладения	Иркутская область, г. Иркутск, ул. Фабричная	172	172	частная	Земли населенных пунктов	для индивидуальной жилой застройки	-	-	-	0	0	0	0	0	172	278,7604	
г. Иркутск	38-36-00001-2-344	38-36-00001-2-344	земельный участок	учетный	домовладения	Иркутская обл., г. Иркутск, Нубуйский район, пер. 9 Января, 31	696	696	частная	Земли населенных пунктов	для индивидуального жилищного строительства	-	-	-	0	0	0	0	0	696	1136,313	
г. Иркутск	38-36-00001-2-344	38-36-00001-2-344	дом	-	домовладения	Иркутская область, г. Иркутск, пер. 9-го Января, д.31	92	92	частная	Земли населенных пунктов	-	жилой дом	1, бетон	-	0	0	0	0	0	92	-	
г. Иркутск	38-36-00001-2-344	38-36-00001-2-344	сооружение	-	домовладения	Иркутская область, г. Иркутск, пер. 9-го Января, д.31	72,25	72,25	-	Земли населенных пунктов	-	сооружение	-	-	0	0	0	0	0	72,25	-	
г. Иркутск	38-36-00001-2-1132	38-36-00001-2-1132	земельный участок	учетный	домовладения	Иркутская область, г. Иркутск, Нубуйский район, ул. Фабричная, 39	154	154	частная	Земли населенных пунктов	под эксплуатацию существующего индивидуального жилого дома со служебно-хозяйственными строениями	-	-	-	0	0	0	0	0	154	1220,888	
г. Иркутск	38-36-00001-2-1132	38-36-00001-2-1132	дом	-	домовладения	Иркутская область, г. Иркутск, Фабричная, 39	123,5	123,5	-	Земли населенных пунктов	-	жилой дом	-	-	0	0	0	0	0	123,5	-	
г. Иркутск	38-36-00001-2-1132	38-36-00001-2-1132	сооружение	-	домовладения	Иркутская область, г. Иркутск, Нубуйский район, ул. Фабричная, 39	52,35	52,35	-	Земли населенных пунктов	-	сооружение	-	-	0	0	0	0	0	52,35	-	
г. Иркутск	38-36-00001-2-332	38-36-00001-2-332	земельный участок	учетный	домовладения	Российская Федерация, Иркутская обл., г. Иркутск, ул. 9 Января, 10	697	697	частная	Земли населенных пунктов	для индивидуального жилищного строительства	-	-	-	0	0	0	0	0	697	1193,314	
г. Иркутск	38-36-00001-2-332	38-36-00001-2-332	сооружение	-	домовладения	Российская Федерация, Иркутская обл., г. Иркутск, ул. 9 Января, 10	38,5	38,5	-	Земли населенных пунктов	-	сооружение	-	-	0	0	0	0	0	38,5	-	
г. Иркутск	38-36-00001-2-833	38-36-00001-2-833	земельный участок	учетный	домовладения	Иркутская обл., г. Иркутск, ул. Фабричная, д. 37	699	699	-	Земли населенных пунктов	под строительство индивидуального жилого дома	-	-	-	0	0	0	0	0	699	1130,653	
г. Иркутск	38-36-00001-2-833	38-36-00001-2-833	дом	-	домовладения	Иркутская обл., г. Иркутск, ул. Фабричная, д. 37	113	113	-	Земли населенных пунктов	-	жилой дом	-	-	0	0	0	0	0	113	-	
г. Иркутск	38-36-00001-2-830	38-36-00001-2-830	земельный участок	учетный	домовладения	Иркутская область, г. Иркутск, ул. Фабричная, 35	740	740	частная	Земли населенных пунктов	под строительство индивидуального жилого дома	-	-	-	0	0	0	0	0	740	1197,024	
г. Иркутск	38-36-00001-2-830	38-36-00001-2-830	дом	-	домовладения	Иркутская область, г. Иркутск, ул. Фабричная, д. 35	82,2	82,2	частная	Земли населенных пунктов	-	жилой дом	1, материалы	-	0	0	0	0	0	82,2	-	
г. Иркутск	38-36-00001-2-829	38-36-00001-2-829	земельный участок	учетный	домовладения	Иркутская обл., г. Иркутск, ул. Фабричная, 33	625	625	-	Земли населенных пунктов	земли под индивидуальной жилой застройкой	-	-	-	0	0	0	0	0	625	1011,163	
г. Иркутск	38-36-00001-2-829	38-36-00001-2-829	дом	-	домовладения	Иркутская область, г. Иркутск, ул. Фабричная, д. 33	793,9	793,9	-	Земли населенных пунктов	-	жилой дом	1, прочие материалы	-	0	0	0	0	0	793,9	-	
г. Иркутск	38-36-00001-2-35	38-36-00001-2-35	земельный участок	учетный	домовладения	Иркутская обл., г. Иркутск, Нубуйский район, пер. 9 Января	1055,099	1055,099	-	Земли населенных пунктов	строительство индивидуального жилого дома	-	-	-	0	0	0	0	0	1055,099	1055,099	
г. Иркутск	38-36-00001-2-35	38-36-00001-2-35	сооружение	-	домовладения	Иркутская обл., г. Иркутск, Нубуйский район, пер. 9 Января	80	80	-	Земли населенных пунктов	-	сооружение	-	-	0	0	0	0	0	80	-	
г. Иркутск	38-36-00001-2-5089	38-36-00001-2-5089	земельный участок	учетный	домовладения	Иркутская область, г. Иркутск, Нубуйский район, пер. 9 Января, 8	625	625	-	Земли населенных пунктов	для эксплуатации существующего индивидуального жилого дома со служебно-хозяйственными строениями	-	-	-	0	0	0	0	0	625	1011,313	
г. Иркутск	38-36-00001-2-260	38-36-00001-2-260	дом	-	домовладения	Иркутская область, г. Иркутск, Нубуйский район, пер. 9 Января, 8	130,5	130,5	-	Земли населенных пунктов	-	жилой дом	-	-	0	0	0	0	0	130,5	-	
г. Иркутск	38-36-00001-2-260	38-36-00001-2-260	сооружение	-	домовладения	Иркутская область, г. Иркутск, Нубуйский район, пер. 9 Января, 8	29,35	29,35	-	Земли населенных пунктов	-	сооружение	-	-	0	0	0	0	0	29,35	-	
г. Иркутск	38-36-00001-2-342	38-36-00001-2-342	земельный участок	учетный	домовладения	Иркутская область, г. Иркутск, Нубуйский район, пер. 9 Января, 27	804	804	частная	Земли населенных пунктов	под эксплуатацию существующего индивидуального жилого дома со служебно-хозяйственными строениями	-	-	-	0	0	0	0	0	804	1394,868	
г. Иркутск	38-36-00001-2-342	38-36-00001-2-342	дом	-	домовладения	Иркутская область, г. Иркутск, Нубуйский район, пер. 9 Января, 27	76	76	-	Земли населенных пунктов	-	жилой дом	-	-	0	0	0	0	0	76	-	
г. Иркутск	38-36-00001-2-341	38-36-00001-2-341	земельный участок	учетный	домовладения	Иркутская обл., г. Иркутск, пер. 9-го Января, 25	596	596														







Район	Кадастровый номер объекта	Кадастровый номер земельного участка, на котором расположен объект	Тип (вид) объекта недвижимости (земельный участок, здание, сооружение и/или, подземный объект)	Статус объекта	Вид деятельности	Адрес	Площадь объекта, кв. м	Площадь застроенной территории, кв. м (на уровне)	Форма собственности	Категория земель	Разрешенный вид использования	Наименование ОКС	Характеристики ОКС (этажность, материал, количество)	Вид негашеного по пожарной безопасности	4000	4400	4800	5200	5600	6000	кадастровая стоимость участка, тыс. руб.	примечание	
г. Иркутск	38.36.000012.474	38.36.000012.474	земельный участок	учетный	деможизаства	Иркутская обл., в Нубуйшевском районе: г. Иркутск, ул. Селитянская, 14	624	624	частная	Земли населенных пунктов	Под эксплуатацию существующего индивидуального жилого дома со служебно-хозяйственными строениями				0	0	0	0	0	624	1009,439		
г. Иркутск	38.36.000012.474	38.36.000012.474	дом	-	деможизаства	Иркутская обл., в Нубуйшевском районе: г. Иркутск, ул. Селитянская, 14	160	160	-	Земли населенных пунктов	жилой дом				0	0	0	0	0	160			
г. Иркутск	38.36.000012.474	38.36.000012.474	сооружение	-	деможизаства	Иркутская обл., в Нубуйшевском районе: г. Иркутск, ул. Селитянская, 14	71,25	71,25	-	Земли населенных пунктов	сооружение				0	0	0	0	0	71,25			
г. Иркутск	38.36.000012.0982	38.36.000012.0982	земельный участок	учетный	склад	Российская Федерация, Иркутская обл., г. Иркутск, ул. Сурикова	1521	1523	общественно-правовая образованная	Земли населенных пунктов	Под эксплуатацию здания склада				0	0	0	0	0	1521	4417,823		
г. Иркутск	38.36.000012.3846	38.36.000012.3846	склад	учетный	склад	Иркутская область, г. Иркутск, ул. Сурикова, д. 29	220,7	220,7	-	Земли населенных пунктов	склад	1, бетон			0	0	0	0	0	220,7			
г. Иркутск	38.36.000012.0983	38.36.000012.0983	земельный участок	учетный	склад	Российская Федерация, Иркутская обл., г. Иркутск, ул. Сурикова	36981	36981	частная	Земли населенных пунктов	Под эксплуатацию здания склада				7396,2	9430,155	11094,3	14792,4	20339,55	36981	75312,18		
г. Иркутск	38.36.000012.0983	38.36.000012.0983	здание	-	административное	Российская Федерация, Иркутская обл., г. Иркутск, ул. Сурикова	118,75	118,75	-	Земли населенных пунктов	здание				0	0	0	0	0	70	118,75	2шт	
г. Иркутск	38.36.000012.708	38.36.000012.708	сооружение	-	инфраструктура	Российская Федерация, Иркутская обл., г. Иркутск, ул. Сурикова	575,75	575,75	-	Земли населенных пунктов	сооружение				0	0	0	0	0	83	88	575,75	4шт
г. Иркутск	38.36.000012.708	38.36.000012.708	земельный участок	учетный	инфраструктура	Иркутская обл., г. Иркутск, Нубуйшевский район, ул. Сурикова	8512	8512	-	Земли населенных пунктов	для организации зоны отдыха				1452,919	1937,225	2279,088	2532,32	2979,2	8512	20,0032		
г. Иркутск	38.36.000012.708	38.36.000012.708	земельный участок	-	деможизаства	Иркутская обл., г. Иркутск, Нубуйшевский район, ул. Сурикова	300	300	-	Земли населенных пунктов	жилой дом				0	145	200	200	200	200	300		2шт
г. Иркутск	38.36.000012.8299	38.36.000012.8299	земельный участок	учетный	деможизаства	Иркутская обл., г. Иркутск, Нубуйшевский район, ул. Сурикова	352	352	-	Земли населенных пунктов	сооружение				0	0	0	0	0	0	352		
г. Иркутск	38.36.000012.8300	38.36.000012.8300	земельный участок	учетный	деможизаства	Российская Федерация, Иркутская область	1915	1915	частная	Земли населенных пунктов	индивидуальный жилой дом				0	0	0	0	0	0	1915	1098,279	
г. Иркутск	38.36.000012.8300	38.36.000012.8300	земельный участок	учетный	деможизаства	Российская Федерация, Иркутская область	45,5	45,5	-	Земли населенных пунктов	жилой дом				0	0	0	0	0	0	45,5		
г. Иркутск	38.36.000012.10850	38.36.000012.10850	земельный участок	учетный	инфраструктура	Российская Федерация, Иркутская область, город Иркутск, проезд Селитянский	1520	1520	частная	Земли населенных пунктов	объекты дорожной сети				0	0	0	0	0	0	1520	12006,62	
г. Иркутск	38.36.000012.10850	38.36.000012.10850	здание	учетный	деможизаства	Иркутская область, г. Иркутск, проезд Селитянский, д. 3А	717,3	717,3	-	Земли населенных пунктов	здание	1, прочие материалы			0	0	0	0	0	0	717,3		
г. Иркутск	38.36.000012.193	38.36.000012.193	земельный участок	учетный	парковка	Иркутская область, г. Иркутск, Нубуйшевский район, ул. Селитянская, 5	1460	1460	частная	Земли населенных пунктов	машина				0	0	0	0	0	0	1460	6844,524	
г. Иркутск	38.36.000012.6146	38.36.000012.6146	здание	учетный	административное	Иркутская область, г. Иркутск, ул. Селитянская, д. 5	1052,2	1052,2	-	Земли населенных пунктов	здание	3, прочие материалы			0	0	0	0	0	0	1052,2		
г. Иркутск	38.36.000012.10849	38.36.000012.10849	земельный участок	учетный	склад	Российская Федерация, Иркутская область, город Иркутск, проезд Селитянский	1329	1329	частная	Земли населенных пунктов	Объекты коммунального и складского назначения				0	0	0	0	0	0	1329	10475,42	
г. Иркутск	38.36.000012.10849	38.36.000012.10849	здание	-	административное	Российская Федерация, Иркутская область, город Иркутск, проезд Селитянский	425,25	425,25	-	Земли населенных пунктов	здание				0	0	0	0	0	0	425,25		
г. Иркутск	38.36.000012.11066	38.36.000012.11066	земельный участок	учетный	деможизаства	Российская Федерация, Иркутская область, городской округ город Иркутск, город Иркутск, улица Селитянская, земельный участок 7	733	733	частная	Земли населенных пунктов	для индивидуального жилищного строительства				0	0	0	0	0	0	733	1181,948	
г. Иркутск	38.36.000012.11066	38.36.000012.11066	дом	-	деможизаства	Российская Федерация, Иркутская область, городской округ город Иркутск, город Иркутск, улица Селитянская, земельный участок 7	76	76	-	Земли населенных пунктов	жилой дом				0	0	0	0	0	0	76		
г. Иркутск	38.36.000012.11066	38.36.000012.11066	сооружение	-	деможизаства	Российская Федерация, Иркутская область, городской округ город Иркутск, город Иркутск, улица Селитянская, земельный участок 7	76	76	-	Земли населенных пунктов	сооружение				0	0	0	0	0	0	76		
г. Иркутск	38.36.000012.11063	38.36.000012.11063	земельный участок	учетный	деможизаства	Российская Федерация, Иркутская область, городской округ город Иркутск, город Иркутск, улица Селитянская, земельный участок 3а	787	787	частная	Земли населенных пунктов	для индивидуального жилищного строительства				0	0	0	0	0	0	787	1268,479	
г. Иркутск	38.36.000012.11063	38.36.000012.11063	сооружение	-	деможизаства	Российская Федерация, Иркутская область, городской округ город Иркутск, город Иркутск, улица Селитянская, земельный участок 3а	60	60	-	Земли населенных пунктов	сооружение				0	0	0	0	0	0	60		
г. Иркутск	38.36.000012.8293	38.36.000012.8293	земельный участок	учетный	деможизаства	Российская Федерация, Иркутская область, г. Иркутск	758	758	частная	Земли населенных пунктов	Под эксплуатацию существующего индивидуального жилого дома				0	0	0	0	0	0	758	1433,295	
г. Иркутск	38.36.000012.8293	38.36.000012.8293	склад	-	деможизаства	Российская Федерация, Иркутская область, г. Иркутск	960	960	-	Земли населенных пунктов	склад				0	0	0	0	0	0	960		
г. Иркутск	38.36.000012.8292	38.36.000012.8292	земельный участок	учетный	деможизаства	Российская Федерация, Иркутская область, г. Иркутск	200	200	частная	Земли населенных пунктов	Под эксплуатацию существующего индивидуального жилого дома				0	0	0	0	0	0	200	325,436	
г. Иркутск	38.36.000012.202	38.36.000012.202	земельный участок	учетный	административное	Иркутская область, г. Иркутск, Нубуйшевский район, пр. Селитянский, 2а	537	537	-	Земли населенных пунктов	Под эксплуатацию существующего административного здания				0	0	0	0	0	0	537	2516,377	
г. Иркутск	38.36.000012.202	38.36.000012.202	здание	-	административное	Иркутская область, г. Иркутск, Нубуйшевский район, пр. Селитянский, 2а	201,5	201,5	-	Земли населенных пунктов	здание				0	0	0	0	0	0	201,5		
г. Иркутск	38.36.000012.305	38.36.000012.305	земельный участок	учетный	деможизаства	Иркутская область, г. Иркутск, проезд Селитянский, 4	1069	1069	частная	Земли населенных пунктов	Земли под индивидуальной жилой застройкой				0	0	0	0	0	0	1069	1732,272	
г. Иркутск	38.36.000012.305	38.36.000012.305	дом	-	деможизаства	Иркутская область, г. Иркутск, проезд Селитянский, 4	170	170	-	Земли населенных пунктов	жилой дом				0	0	0	0	0	0	170		
г. Иркутск	38.36.000012.305	38.36.000012.305	сооружение	-	деможизаства	Иркутская область, г. Иркутск, проезд Селитянский, 4	61,75	61,75	-	Земли населенных пунктов	сооружение				0	0	0	0	0	0	61,75		
г. Иркутск	38.36.000012.109	38.36.000012.109	земельный участок	учетный	склад	Иркутская область, г. Иркутск, Нубуйшевский район, пр. Селитянский, 6	796	796	частная	Земли населенных пунктов	для строительства и дальнейшей эксплуатации склада				0	0	0	0	0	0	796	2269,874	
г. Иркутск	38.36.000012.580	38.36.000012.580	здание	учетный	административное	Иркутская обл., г.Иркутск, проезд Селитянский	662	662	частная	Земли населенных пунктов	здание	1, прочие материалы			0	0	0	0	0	0	662		
г. Иркутск	38.36.000012.108	38.36.000012.108	земельный участок	учетный	склад	Иркутская область, г. Иркутск, Нубуйшевский район, проезд Селитянский, 5	1732	1732	частная	Земли населенных пунктов	для эксплуатации складов				0	0	0	0	0	0	1732	4946,731	
г. Иркутск	38.36.000012.108	38.36.000012.108	склад	-	склад	Иркутская область, г.Иркутск, Нубуйшевский район, проезд Селитянский, 5	1175	1175	-	Земли населенных пунктов	склад				0	0	0	0	0	0	1175		
г. Иркутск	38.36.000012.10787	38.36.000012.10787	земельный участок	учетный	деможизаства	Иркутская область, г.Иркутск, ул. Селитянская, ул. 13а	1236	1236	частная	Земли населенных пунктов	для индивидуального жилищного строительства				0	0	0	0	0	0	1236	2002,184	
г. Иркутск	38.36.000012.10787	38.36.000012.10787	дом	-	деможизаства	Иркутская область, г.Иркутск, ул. Селитянская, ул. 13а	97,5	97,5	-	Земли населенных пунктов	жилой дом				0	0	0	0	0	0	97,5		
г. Иркутск	38.36.000012.10787	38.36.000012.10787	сооружение	-	деможизаства	Иркутская область, г.Иркутск, ул. Селитянская, ул. 13а	42	42	-	Земли населенных пунктов	сооружение				0	0	0	0	0	0	42		
г. Иркутск	38.36.000012.10667	38.36.000012.10667	земельный участок	учетный	деможизаства	Российская Федерация, Иркутская область, муниципальное образование "Город Иркутск", г. Иркутск, ул. Селитянская	960	960	частная	Земли населенных пунктов	для индивидуального жилищного строительства				0	0	0	0	0	0	960	1553,242	
г. Иркутск	38.36.000012.471	38.36.000012.471	дом	-	деможизаства	Иркутская область, г. Иркутск, Нубуйшевский район, ул. Селитянская, 11	39	39	-	Земли населенных пунктов	жилой дом				0	0	0	0	0	0	39		
г. Иркутск	38.36.000012.471	38.36.000012.471	земельный участок	учетный	деможизаства	Иркутская область, г. Иркутск, Нубуйшевский район, ул. Селитянская, 11	84,5	84,5	-	Земли населенных пунктов	жилой дом				0	0	0	0	0	0	84,5		
г. Иркутск	38.36.000012.471	38.36.000012.471	земельный участок	учетный	деможизаства	Иркутская область, г. Иркутск, Нубуйшевский район, ул. Селитянская, 9	1300	1300	-	Земли населенных пунктов	Под эксплуатацию существующего индивидуального жилого дома со служебно-хозяйственными строениями				0	0	0	0	0	0	1300	2098,317	
г. Иркутск	38.36.000012.471	38.36.000012.471	земельный участок	учетный	деможизаства	Иркутская область, г. Иркутск, Нубуйшевский район, ул. Селитянская, 9	94,5	94,5	-	Земли населенных пунктов	FALSE				0	0	0	0	0	0	94,5		
г. Иркутск	38.36.000012.10837	38.36.000012.10837	земельный участок	учетный	деможизаства	Иркутская область, г. Иркутск, Нубуйшевский район, ул. Селитянская, 9	487,5	487,5	-	Земли населенных пунктов	FALSE				0	0	0	0	0	0	487,5		
г. Иркутск	38.36.000012.10837	38.36.000012.10837	земельный участок	учетный	деможизаства	Российская Федерация, Иркутская область, городской округ город Иркутск, город Иркутск, проезд Селитянский, земельный участок 18	702	702	частная	Земли населенных пунктов	Для индивидуального жилищного строительства				0	0	0	0	0	0	702	1143,726	
г. Иркутск	38.36.000012.10838	38.36.000012.10838	дом	-	деможизаства	Российская Федерация, Иркутская область, городской округ город Иркутск, город Иркутск, проезд Селитянский, земельный участок 18	109,25	109,25	-	Земли населенных пунктов	жилой дом				0	0	0	0	0	0	109,25		
г. Иркутск	38.36.000012.10838	38.36.000012.10838	земельный участок	учетный	деможизаства	Российская Федерация, Иркутская область, городской округ город Иркутск, город Иркутск, проезд Селитянский, земельный участок 18	1000																



Район	Кадастровый номер объекта	Кадастровый номер земельного участка, на котором расположен объект	Тип (вид) объекта недвижимости (земельный участок, здание (сооружение, не подпадающее под действие закона))	Статус объекта	Видеальность	Адрес	Площадь объекта, кв. м	Площадь застроенной территории, кв. м (на уровне)	Форма собственности	Категория земель	Разрешенный вид использования	Наименование ОПС	Характеристики ОКС (площадь, материал, количество)	Вид негосударственной собственности	4000	4400	4800	5200	5600	6000	Кадастровая стоимость участка, тыс. руб.	примечание
г. Иркутск	18-36-000012-7485	18-36-000012-7485	земельный участок	утилитарный	домовладения	Иркутская область, город Иркутск	479	479	Земли населенных пунктов	для исполнения существующего индивидуального жилого дома со служебно-хозяйственными строениями					0	0	0	0	0	479	791,0683	
г. Иркутск	18-36-000000-5808	18-36-000012-7485	дом	утилитарный	домовладения	Иркутская область, г. Иркутск, проезд Карлусский, д. 1	128	128	Земли населенных пунктов		жилой дом	2, кирпичный			0	0	0	0	0	128		
г. Иркутск	18-36-000012-10566	18-36-000012-10566	земельный участок	утилитарный	домовладения	Российская Федерация, Иркутская область, г. Иркутск, ул. Марии Цуановой, 6	513	513	Земли населенных пунктов		для индивидуального жилищного строительства				0	0	0	0	0	513	847,5427	
г. Иркутск	18-36-000012-10706	18-36-000012-10566	склад	утилитарный	домовладения	Российская Федерация, Иркутская область, г. Иркутск, ул. Марии Цуановой, 6	215,4	215,4	Земли населенных пунктов		склад	1, прочие материалы			0	0	0	0	0	215,4		
г. Иркутск	18-36-000012-7803	18-36-000012-10566	дом	утилитарный	домовладения	Российская Федерация, Иркутская область, город Иркутск, улица Марии Цуановой, дом 6	19	19	Земли населенных пунктов		жилой дом	1, рубльчатые			0	0	0	0	0	19		
г. Иркутск	18-36-000012-1591	18-36-000012-1591	земельный участок	утилитарный	домовладения	Иркутская область, г. Иркутск, Куйбышевский район, пр. Карлусский, 39	315	215	Земли населенных пунктов		под строительство индивидуального жилого дома				0	0	0	0	0	315	355,9004	
г. Иркутск	18-36-000012-5936	18-36-000012-1591	дом	утилитарный	домовладения	Иркутская область, г. Иркутск, проезд Карлусский, д. 39	194,9	194,9	Земли населенных пунктов		жилой дом	2, из мелких бетонных блоков			0	0	0	0	0	194,9		
г. Иркутск	18-36-000012-1592	18-36-000012-1592	земельный участок	утилитарный	домовладения	Иркутская область, г. Иркутск, Куйбышевский район, пр. Карлусский, 39	304	304	Земли населенных пунктов		под строительство индивидуального жилого дома				0	0	0	0	0	304	502,4269	
г. Иркутск	18-36-000012-10706	18-36-000012-10706	земельный участок	утилитарный	домовладения	Российская Федерация, Иркутская область, городской округ город Иркутск, проезд Карлусский, 37а	538	538	Земли населенных пунктов		Земли под индивидуальную жилую застройку				0	0	0	0	0	538	888,7168	
г. Иркутск	18-36-000012-10675	18-36-000012-10706	дом	утилитарный	домовладения	Иркутская область, г. Иркутск, проезд Карлусский, дом 37	63,8	63,8	Земли населенных пунктов		жилой дом	1, деревянные			0	0	0	0	0	63,8		
г. Иркутск	18-36-000012-10707	18-36-000012-10707	земельный участок	утилитарный	домовладения	Российская Федерация, Иркутская область, городской округ город Иркутск, проезд Карлусский, 37	627	627	Земли населенных пунктов		Земли под индивидуальную жилую застройку				0	0	0	0	0	627	1035,434	
г. Иркутск	18-36-000012-10674	18-36-000012-10707	дом	утилитарный	домовладения	Российская Федерация, Иркутская область, городской округ город Иркутск, проезд Карлусский, дом 37	68,2	68,2	Земли населенных пунктов		жилой дом	1, деревянные			0	0	0	0	0	68,2		
г. Иркутск	18-36-000012-5893	18-36-000012-10893	земельный участок	утилитарный	домовладения	Иркутская область, г. Иркутск, Куйбышевский район, пр. Карлусский, 35	1026	1026	Земли населенных пунктов		для исполнения существующего индивидуального жилого дома со служебно-хозяйственными строениями				0	0	0	0	0	1026	1693,31	
г. Иркутск	18-36-000012-10486	18-36-000012-10893	дом	утилитарный	домовладения	Российская Федерация, Иркутская область, город Иркутск, проезд Карлусский, 35	195,7	195,7	Земли населенных пунктов		жилой дом	1, кирпичный			0	0	0	0	0	195,7		
г. Иркутск	18-36-000012-11052	18-36-000012-11052	земельный участок	утилитарный	домовладения	Российская Федерация, Иркутская область, городской округ город Иркутск, проезд Карлусский, земельный участок 23а	916	916	Земли населенных пунктов		Благоустроенная жилая застройка 2,3				0	0	0	0	0	916	1511,07	
г. Иркутск	18-36-000012-11051	18-36-000012-11052	дом	утилитарный	домовладения	Российская Федерация, Иркутская область, городской округ город Иркутск, проезд Карлусский, дом 33а	26	26	Земли населенных пунктов		жилой дом	1, деревянные			0	0	0	0	0	26		
г. Иркутск	18-36-000012-11053	18-36-000012-11053	земельный участок	утилитарный	домовладения	Российская Федерация, Иркутская область, городской округ город Иркутск, проезд Карлусский, земельный участок 33	771	771	Земли населенных пунктов		Благоустроенная жилая застройка 2,3				0	0	0	0	0	771	1273,209	
г. Иркутск	18-36-000012-11050	18-36-000012-11053	дом	утилитарный	домовладения	Российская Федерация, Иркутская область, городской округ город Иркутск, проезд Карлусский, дом 33	27,7	27,7	Земли населенных пунктов		жилой дом	1, деревянные			0	0	0	0	0	27,7		
г. Иркутск	18-36-000012-279	18-36-000012-279	земельный участок	утилитарный	домовладения	Иркутская область, г. Иркутск, пр. Карлусский, 31	994	994	Земли населенных пунктов		под исполнение существующего индивидуального жилого дома со служебно-хозяйственными строениями				0	0	0	0	0	994	1637,605	
г. Иркутск	18-36-000012-10881	18-36-000012-279	дом	утилитарный	домовладения	Российская Федерация, Иркутская область, г. Иркутск, пр. Карлусский, д. 31	57,8	57,8	Земли населенных пунктов		жилой дом	2, деревянные			0	0	0	0	0	57,8		
г. Иркутск	18-36-000012-279	18-36-000012-279	сооружение	-	домовладения	Российская Федерация, Иркутская область, г. Иркутск, пр. Карлусский, д. 31	96,5	96,5	Земли населенных пунктов		сооружение				0	0	0	0	0	96,5		Зат
г. Иркутск	18-36-000012-82	18-36-000012-282	земельный участок	утилитарный	домовладения	Иркутская область, г. Иркутск, в Куйбышевском районе, пр. Карлусский, 29	391	391	Земли населенных пунктов		под огород				0	0	0	0	0	391	181,9476	
г. Иркутск	18-36-000012-586	18-36-000012-586	земельный участок	утилитарный	домовладения	Иркутская область, в Куйбышевском районе, г. Иркутск, по проезду Уланский, 3	920	920	Земли населенных пунктов		для исполнения существующего индивидуального жилого дома со служебно-хозяйственными строениями				0	0	0	0	0	920	1518,816	
г. Иркутск	18-36-000012-586	18-36-000012-586	сооружение	-	домовладения	Иркутская область, в Куйбышевском районе, г. Иркутск, по проезду Уланский, 3	172,5	172,5	Земли населенных пунктов		сооружение				0	0	0	0	0	172,5		
г. Иркутск	18-36-000012-310	18-36-000012-310	земельный участок	утилитарный	домовладения	Иркутская область, Куйбышевский район, г. Иркутск, пр. Уланский, д. 5	1288	1288	Земли населенных пунктов		под исполнение существующего индивидуального жилого дома со служебно-хозяйственными строениями				0	0	0	0	0	1288	2123,629	
г. Иркутск	18-36-000012-10909	18-36-000012-310	дом	утилитарный	домовладения	Российская Федерация, Иркутская область, Куйбышевский район, г. Иркутск, пр. Уланский, д. 5	183,2	183,2	Земли населенных пунктов		жилой дом	2, деревянные			0	0	0	0	0	183,2		
г. Иркутск	18-36-000012-310	18-36-000012-310	сооружение	-	домовладения	Российская Федерация, Иркутская область, Куйбышевский район, г. Иркутск, пр. Уланский, д. 5	33	33	Земли населенных пунктов		сооружение				0	0	0	0	0	33		
г. Иркутск	18-36-000012-310	18-36-000012-310	сооружение	-	домовладения	Российская Федерация, Иркутская область, Куйбышевский район, г. Иркутск, пр. Уланский, д. 5	37,5	37,5	Земли населенных пунктов		сооружение				0	0	0	0	0	37,5		
г. Иркутск	18-36-000012-8022	18-36-000012-8022	земельный участок	утилитарный	энергетика	Иркутская область, по ул. Марии Цуановой в Куйбышевском районе г. Иркутск	20	20	Земли населенных пунктов		для строительства КТПН - 3058 (многофункциональный трансформаторной подстанции)				0	0	0	0	0	20	56,9352	
г. Иркутск	18-36-000012-149	18-36-000012-149	земельный участок	утилитарный	домовладения	Иркутская область, г. Иркутск, Куйбышевский р.н, пр. Уланский, 7а	657	657	Земли населенных пунктов		индивидуальный жилой дом со служебно-хозяйственными строениями				0	0	0	0	0	657	1080,883	
г. Иркутск	18-36-000012-10807	18-36-000012-10807	земельный участок	утилитарный	домовладения	Российская Федерация, Иркутская область, город Иркутск, пр. Карлусский	443	443	Земли населенных пунктов		для индивидуального жилищного строительства				0	0	0	0	0	443	1058,597	
г. Иркутск	18-36-000012-7774	18-36-000012-10807	дом	утилитарный	домовладения	Иркутская область, г. Иркутск, проезд Карлусский, д. 29	252,6	252,6	Земли населенных пунктов		жилой дом	3, кирпичные			0	0	0	0	0	252,6		
г. Иркутск	18-36-000012-774	18-36-000012-10807	сооружение	-	домовладения	Иркутская область, г. Иркутск, проезд Карлусский, д. 29	142,5	142,5	Земли населенных пунктов		сооружение				0	0	0	0	0	142,5		
г. Иркутск	18-36-000012-172	18-36-000012-172	земельный участок	утилитарный	домовладения	Иркутская обл., в Куйбышевском районе: Иркутск по проезду Карлусский, 27	844	844	Земли населенных пунктов		под исполнение существующего индивидуального жилого дома со служебно-хозяйственными строениями				0	0	0	0	0	844	1388,363	
г. Иркутск	18-36-000012-5913	18-36-000012-172	дом	утилитарный	домовладения	Иркутская область, г. Иркутск, проезд Карлусский, д. 27	173,1	173,1	Земли населенных пунктов		жилой дом	2, деревянные			0	0	0	0	0	173,1		
г. Иркутск	18-36-000012-148	18-36-000012-172	земельный участок	утилитарный	домовладения	Иркутская обл., в Куйбышевском районе: Иркутск по пр. Уланскому, 7а	606	606	Земли населенных пунктов		под исполнение существующего индивидуального жилого дома				0	0	0	0	0	606	996,1246	
г. Иркутск	18-36-000012-148	18-36-000012-172	сооружение	-	домовладения	Иркутская обл., в Куйбышевском районе: Иркутск по пр. Уланскому, 7а	63,75	63,75	Земли населенных пунктов		сооружение				0	0	0	0	0	63,75		
г. Иркутск	18-36-000012-10672	18-36-000012-10672	земельный участок	утилитарный	домовладения	Российская Федерация, Иркутская область, г. Иркутск, Куйбышевский район, пр. Уланский, 7	729	729	Земли населенных пунктов		для индивидуального жилищного строительства				0	0	0	0	0	729	1196,588	
г. Иркутск	18-36-000012-10672	18-36-000012-10672	сооружение	-	домовладения	Российская Федерация, Иркутская область, г. Иркутск, Куйбышевский район, пр. Уланский, 7	81	81	Земли населенных пунктов		сооружение				0	0	0	0	0	81		
г. Иркутск	18-36-000012-278	18-36-000012-278	земельный участок	утилитарный	домовладения	Иркутская обл., г. Иркутск, пр. Карлусский, 25а	751	751	Земли населенных пунктов		для индивидуального жилищного строительства				0	0	0	0	0	751	1234,351	
г. Иркутск	18-36-000012-278	18-36-000012-278	дом	утилитарный	домовладения	Иркутская обл., г. Иркутск, пр. Карлусский, 25а	140	140	Земли населенных пунктов		жилой дом				0	0	0	0	0	140		
г. Иркутск	18-36-000012-278	18-36-000012-278	сооружение	-	домовладения	Иркутская обл., г. Иркутск, пр. Карлусский, 25а	45	45	Земли населенных пунктов		сооружение				0	0	0	0	0	45		
г. Иркутск	18-36-000012-1639	18-36-000012-1639	земельный участок	утилитарный	домовладения	Иркутская область, г. Иркутск, Куйбышевский район, пр. Карлусский, 23	1472	1472	Земли населенных пунктов		под исполнение существующего индивидуального жилого дома со служебно-хозяйственными строениями				0	0	0	0	0	1472	2415,272	
г. Иркутск	18-36-000012-1639	18-36-000012-1639	дом	утилитарный	домовладения	Иркутская область, г. Иркутск, Куйбышевский район, пр. Карлусский, 23	59,5	59,5	Земли населенных пунктов		жилой дом				0	0	0	0	0	59,5		
г. Иркутск	18-36-000012-1639	18-36-000012-1639	сооружение	-	домовладения	Иркутская область, г. Иркутск, Куйбышевский район, пр. Карлусский, 23	132,5	132,5	Земли населенных пунктов		сооружение				0	0	0	0	0	132,5		Зат
г. Иркутск	18-36-000012-273	18-36-000012-273	земельный участок	утилитарный	домовладения	Иркутская область, г. Иркутск, проезд Карлусский, 21	1001	1001	Земли населенных пунктов		Земли под индивидуальную жилую застройку				0	0	0	0	0	1001	1640,609	
г. Иркутск	18-36-000012-7967	18-36-000012-273	дом	утилитарный	домовладения	Иркутская область, г. Иркутск, проезд Карлусский, д. 21	152,8	152,8	Земли населенных пунктов		жилой дом	2, деревянные			0	0	0	0	0	152,8		
г. Иркутск	18-36-000012-273	18-36-000012-273	сооружение	-	домовладения	Иркутская область, г. Иркутск, проезд Карлусский, д. 21	78,5	78,5	Земли населенных пунктов		сооружение				0	0	0	0	0	78,5		
г. Иркутск	18-36-000012-10714	18-36-000012-273	земельный участок	утилитарный	домовладения	Российская Федерация, Иркутская область, г. Иркут																





Район	Кадастровый номер объекта	Кадастровый номер земельного участка, на котором расположен объект	Тип (вид) объекта недвижимости (земельный участок, здание, сооружение или подземный объект)	Статус объекта	Вид деятельности	Адрес	Площадь объекта, кв. м	Площадь застроенной территории, кв. м (в том числе в границах земельного участка)	Форма собственности	Категория земель	Разрешенный вид использования	Наименование ОПС	Характеристики ОПС (этажность, материал, количество)	Вид негосударственной собственности	4000	4400	4800	5200	5600	6000	Кадастровая стоимость участка, руб.	примечание	
г. Иркутск	38-36-000012-2137	38-36-000012-2137	Земельный участок	уличный	производственный	Иркутская область, г. Иркутск, ул. Рабочего Штаба	817	817	Земли населенных пунктов		для размещения объектов	сооружение			0	0	0	0	0	0	817		
г. Иркутск	38-36-000012-129	38-36-000012-129	земельный участок	уличный	склад	Иркутская область, г. Иркутск	32	32	Земли населенных пунктов		для размещения объектов				0	0	0	0	0	0	32	51,94.304	
г. Иркутск	38-36-000012-212	38-36-000012-212	земельный участок	уличный	склад	Иркутская обл., г. Иркутск, Кудышевский район, ул. Рабочего Штаба, 87	4015	4015	Земли населенных пунктов		для размещения объектов	под эксплуатацию склада №9			0	0	0	0	0	0	4015	1147,17	
г. Иркутск	38-36-000012-212	38-36-000012-212	земельный участок	уличный	склад	Иркутская обл., г. Иркутск, Кудышевский район, ул. Рабочего Штаба, 87	1575,5	1575,5	Земли населенных пунктов		для размещения объектов				0	0	0	0	0	0	1575,5		
г. Иркутск	38-36-000012-57	38-36-000012-57	земельный участок	уличный	многоквартирная застройка	Иркутская обл., г. Иркутск, в Кудышевском районе по ул. Марии Цукановой	11684	11684	Земли населенных пунктов		для размещения объектов	для строительства жилого комплекса			0	0	0	0	0	0	11684	21055,98	
г. Иркутск	38-36-000012-57	38-36-000012-57	дом		многоквартирная застройка	Иркутская обл., г. Иркутск, в Кудышевском районе по ул. Марии Цукановой	1426	1426	Земли населенных пунктов		для размещения объектов	жилой дом			0	0	0	0	0	0	1426	5шт	
г. Иркутск	38-36-000012-57	38-36-000012-57	дом		многоквартирная застройка	Иркутская обл., г. Иркутск, в Кудышевском районе по ул. Марии Цукановой	1000	1000	Земли населенных пунктов		для размещения объектов	жилой дом			0	0	0	0	0	0	1000	5шт	
г. Иркутск	38-36-000012-57	38-36-000012-57	дом		многоквартирная застройка	Иркутская обл., г. Иркутск, в Кудышевском районе по ул. Марии Цукановой	1037	1037	Земли населенных пунктов		для размещения объектов	жилой дом			0	0	0	0	0	0	1037	3шт	
г. Иркутск	38-36-000012-1641	38-36-000012-1641	земельный участок	уличный	лес	Иркутская область, г. Иркутск, Кудышевский район, ул. Рабочего Штаба, 83	215	215	Земли населенных пунктов		для размещения объектов	для эксплуатации ИЭС-8			0	0	0	0	0	0	215	604,3263	
г. Иркутск	38-36-000012-1640	38-36-000012-1640	земельный участок	уличный	энергетика	Иркутская область, г. Иркутск, Кудышевский район, ул. Рабочего Штаба, 83	66	66	Земли населенных пунктов		для размещения объектов	для эксплуатации трансформаторной подстанции			0	0	0	0	0	0	66	186,0038	
г. Иркутск	38-36-000012-8322	38-36-000012-8322	земельный участок	уличный	жилая застройка	Российская Федерация, Иркутская область, г. Иркутск	648	648	Земли населенных пунктов		для размещения объектов	индивидуальный жилой дом			0	0	0	0	0	0	648	1192,197	
г. Иркутск	38-36-000012-8323	38-36-000012-8323	земельный участок	уличный	жилая застройка	Российская Федерация, Иркутская область, г. Иркутск	400	400	Земли населенных пунктов		для размещения объектов	индивидуальный жилой дом			0	0	0	0	0	0	400	738,248	
г. Иркутск	38-36-000012-480	38-36-000012-480	земельный участок	уличный	торговля	Иркутская область, г. Иркутск, в Кудышевском районе по ул. Мало-Якутская, 36	400	400	Земли населенных пунктов		для размещения объектов	условно-разрешенный вид использования: объекты торгового назначения			0	0	0	0	0	0	400	378,974	
г. Иркутск	38-36-000012-480	38-36-000012-480	здание		торговля	Иркутская область, г. Иркутск, в Кудышевском районе по ул. Мало-Якутская, 36	259	259	Земли населенных пунктов		для размещения объектов	сооружение			0	0	0	0	0	0	259		
г. Иркутск	38-36-000012-480	38-36-000012-480	здание		торговля	Иркутская область, г. Иркутск, в Кудышевском районе по ул. Мало-Якутская, 36	22,5	22,5	Земли населенных пунктов		для размещения объектов	сооружение			0	0	0	0	0	0	22,5		
г. Иркутск	38-36-000012-679	38-36-000012-679	земельный участок	уличный	торговля	Иркутская область, г. Иркутск, Кудышевский район, ул. Мало-Якутская, 34	600	600	Земли населенных пунктов		для размещения объектов	условно-разрешенный вид использования: объекты торгового назначения			0	0	0	0	0	0	600	3353,838	
г. Иркутск	38-36-000012-679	38-36-000012-679	здание		торговля	Иркутская область, г. Иркутск, Кудышевский район, ул. Мало-Якутская, 34	66	66	Земли населенных пунктов		для размещения объектов	сооружение			0	0	0	0	0	0	66		
г. Иркутск	38-36-000012-895	38-36-000012-895	земельный участок	уличный	жилая застройка	Иркутская область, г. Иркутск, Кудышевский район, ул. Мало-Якутская, 38	600	600	Земли населенных пунктов		для размещения объектов	для эксплуатации индивидуального жилого дома со служебно-кооперативными строениями			0	0	0	0	0	0	600	1105,434	
г. Иркутск	38-36-000012-877	38-36-000012-877	земельный участок	уличный	жилая застройка	Иркутская область, г. Иркутск, Кудышевский район, ул. Мало-Якутская, 42	600	600	Земли населенных пунктов		для размещения объектов	для эксплуатации индивидуального жилого дома со служебно-кооперативными строениями			0	0	0	0	0	0	600	1105,818	
г. Иркутск	38-36-000012-877	38-36-000012-877	здание		жилая застройка	Иркутская область, г. Иркутск, Кудышевский район, ул. Мало-Якутская, 42	68	68	Земли населенных пунктов		для размещения объектов	сооружение			0	0	0	0	0	0	68		
г. Иркутск	38-36-000012-11060	38-36-000012-11060	земельный участок	уличный	жилая застройка	Российская Федерация, Иркутская область, городой округ город Иркутск, город Иркутск, улица Мало-Якутская, земельный участок 44	787	787	Земли населенных пунктов		для размещения объектов	для индивидуального жилищного строительства			0	0	0	0	0	0	787	1451,291	
г. Иркутск	38-36-000012-10708	38-36-000012-10708	здание	уличный	жилая застройка	Российская Федерация, Иркутская область, городой округ город Иркутск, город Иркутск, улица Мало-Якутская, 46	167,2	167,2	Земли населенных пунктов		для размещения объектов	для индивидуального жилищного строительства	1, прочие материалы		0	0	0	0	0	0	167,2		
г. Иркутск	38-36-000012-10690	38-36-000012-10690	дом	уличный	жилая застройка	Иркутская область, г. Иркутск, ул. Мало-Якутская, д. 46	290,1	290,1	Земли населенных пунктов		для размещения объектов	для индивидуального жилищного строительства	2, бетонная		0	0	0	0	0	0	290,1		
г. Иркутск	38-36-000012-10593	38-36-000012-10593	земельный участок	уличный	жилая застройка	Иркутская область, городой округ город Иркутск, город Иркутск, земельный участок 46	413	413	Земли населенных пунктов		для размещения объектов	для индивидуального жилищного строительства			0	0	0	0	0	0	413	761,8322	
г. Иркутск	38-36-000012-10705	38-36-000012-10705	здание	уличный	жилая застройка	Российская Федерация, Иркутская область, городой округ город Иркутск, город Иркутск, улица Мало-Якутская, 46	167,9	167,9	Земли населенных пунктов		для размещения объектов	для индивидуального жилищного строительства	1, прочие материалы		0	0	0	0	0	0	167,9		
г. Иркутск	38-36-000012-7801	38-36-000012-7801	земельный участок	уличный	жилая застройка	Иркутская область, город Иркутск, Кудышевский район, улица Мало-Якутская, д. 46	1400	1400	Земли населенных пунктов		для размещения объектов	индивидуальный жилой дом			0	0	0	0	0	0	1400	2582,524	
г. Иркутск	38-36-000012-116	38-36-000012-116	земельный участок	уличный	жилая застройка	Иркутская область, г. Иркутск	34	34	Земли населенных пунктов		для размещения объектов	для индивидуального жилищного строительства			0	0	0	0	0	0	34	55,18948	
г. Иркутск	38-36-000012-117	38-36-000012-117	земельный участок	уличный	жилая застройка	Иркутская область, г. Иркутск	29	29	Земли населенных пунктов		для размещения объектов	для индивидуального жилищного строительства			0	0	0	0	0	0	29	47,0738	
г. Иркутск	38-36-000012-1076	38-36-000012-1076	земельный участок	уличный	административное	Иркутская область, г. Иркутск, Кудышевский район, ул. Марии Цукановой	1820	1820	Земли населенных пунктов		для размещения объектов	для строительства и дальнейшей эксплуатации административного здания			0	0	273	1820	1820	1820	1820	7997,535	
г. Иркутск	38-36-000012-11037	38-36-000012-11037	здание	уличный	административное	Российская Федерация, Иркутская область, городой округ город Иркутск, город Иркутск, улица Марии Цукановой, строение 1	557,1	557,1	Земли населенных пунктов		для размещения объектов	для эксплуатации административного здания	1, металл		0	0	0	0	0	0	557,1	557,1	
г. Иркутск	38-36-000012-10977	38-36-000012-10977	земельный участок	уличный	жилая застройка	Российская Федерация, Иркутская область, г. Иркутск, ул. Суровая	3471	3471	Земли населенных пунктов		для размещения объектов	для эксплуатации индивидуального жилого дома со служебно-кооперативными строениями			0	0	2603,25	3471	3471	3471	3471	5668,074	
г. Иркутск	38-36-000012-206	38-36-000012-206	земельный участок	уличный	жилая застройка	Иркутская обл., в Кудышевском районе: Иркутск по ул. Сукушинова, 2 и	664	664	Земли населенных пунктов		для размещения объектов	для эксплуатации индивидуального жилого дома со служебно-кооперативными строениями			0	0	664	664	664	664	1084,604		
г. Иркутск	38-36-000012-4380	38-36-000012-4380	дом	уличный	жилая застройка	Иркутская область, г. Иркутск, ул. Сукушинова, д. 2-а	76,2	76,2	Земли населенных пунктов		для размещения объектов	жилой дом	2, рубленые		0	0	76,2	76,2	76,2	76,2	76,2		
г. Иркутск	38-36-000012-5080	38-36-000012-5080	сооружение		жилая застройка	Иркутская область, г. Иркутск, ул. Сукушинова, д. 2-а	48	48	Земли населенных пунктов		для размещения объектов	сооружение			0	0	48	48	48	48	48		
г. Иркутск	38-36-000012-5080	38-36-000012-5080	земельный участок	уличный	жилая застройка	Иркутская область, г. Иркутск, Кудышевский район, ул. Сукушинова, 4	1370	1370	Земли населенных пунктов		для размещения объектов	для эксплуатации двух индивидуальных жилых домов со служебно-кооперативными строениями			0	0	411	1260,4	1370	1370	2241,553		
г. Иркутск	38-36-000012-5080	38-36-000012-5080	дом		жилая застройка	Иркутская область, г. Иркутск, Кудышевский район, ул. Сукушинова, 4	75	75	Земли населенных пунктов		для размещения объектов	жилой дом			0	0	0	75	75	75	75		
г. Иркутск	38-36-000012-5080	38-36-000012-5080	сооружение		жилая застройка	Иркутская область, г. Иркутск, Кудышевский район, ул. Сукушинова, 4	59,3	59,3	Земли населенных пунктов		для размещения объектов	сооружение			0	0	0	59,3	59,3	59,3	59,3		
г. Иркутск	38-36-000012-895	38-36-000012-895	земельный участок	уличный	жилая застройка	Российская Федерация, Иркутская область, город Иркутск, улица Марии Цукановой, 5	1418	1418	Земли населенных пунктов		для размещения объектов	для индивидуального жилищного строительства			0	567,2	921,7	964,24	1134,4	1418	2314,474		
г. Иркутск	38-36-000012-895	38-36-000012-895	здание		административное	Российская Федерация, Иркутская область, город Иркутск, улица Марии Цукановой, 5	84	84	Земли населенных пунктов		для размещения объектов	здание			0	0	0	84	84	84	84		
г. Иркутск	38-36-000012-895	38-36-000012-895	сооружение		жилая застройка	Российская Федерация, Иркутская область, город Иркутск, улица Марии Цукановой, 5	42	42	Земли населенных пунктов		для размещения объектов	сооружение			0	0	0	42	42	42	42		
г. Иркутск	38-36-000012-7236	38-36-000012-7236	земельный участок	уличный	жилая застройка	Иркутская область, г. Иркутск, Кудышевский район, ул. Марии Цукановой, д. 9	842	842	Земли населенных пунктов		для размещения объектов	для эксплуатации индивидуального жилого дома со служебно-кооперативными строениями			0	84,2	303,11	505,2	825,16	842	1374,823		
г. Иркутск	38-36-000012-736	38-36-000012-736	дом		жилая застройка	Иркутская область, г. Иркутск, Кудышевский район, ул. Марии Цукановой, д. 9	42,25	42,25	Земли населенных пунктов		для размещения объектов	жилой дом			0	0	0	0	0	0	42,25	42,25	
г. Иркутск	38-36-000012-7364	38-36-000012-7364	земельный участок	уличный	жилая застройка	Российская Федерация, Иркутская область, г. Иркутск, Кудышевский район, ул. Марии Цукановой, д. 11	2096	2096	Земли населенных пунктов		для размещения объектов	для эксплуатации индивидуального жилого дома со служебно-кооперативными строениями			0	314,4	524	1153,8	2096	2096	3426,667		
г. Иркутск	38-36-000012-11000	38-36-000012-11000	здание	уличный	жилая застройка	Российская Федерация, Иркутская область, г. Иркутск, Кудышевский район, ул. Марии Цукановой, 11	175,1	175,1	Земли населенных пунктов		для размещения объектов	для индивидуального жилищного строительства	1, кирпич		0	0	0	175,1	175,1	175,1	175,1		
г. Иркутск	38-36-000012-10999	38-36-000012-10999	земельный участок	уличный	жилая застройка	Российская Федерация, Иркутская область, г. Иркутск, Кудышевский район, ул. Марии Цукановой, д. 11	44,9	44,9	Земли населенных пунктов		для размещения объектов	для индивидуального жилищного строительства			0	0	0	0	0	0	44,9	44,9	
г. Иркутск	38-36-000012-7364	38-36-000012-7364	дом		жилая застройка	Российская Федерация, Иркутская область, г. Иркутск, Кудышевский район, ул. Марии Цукановой, д. 9	38,3	38,3	Земли населенных пунктов		для размещения объектов	жилой дом			0	0	0	38,3	38,3	38,3	38,3		
г. Иркутск	38-36-000012-7364	38-36-000012-7364	сооружение		жилая застройка	Российская Федерация, Иркутская область, г. Иркутск, Кудышевский район, ул. Марии Цукановой, д. 9	44	44	Земли населенных пунктов		для размещения объектов	сооружение			0	0	0	0	0	0	44	44	
г. Иркутск	38-36-000012-5080	38-36-000																					

Район	Кадастровый номер участка	Кадастровый номер земельного участка, на котором расположен объект	Тип (вид) объекта недвижимости (земельный участок, здание, сооружение или, подпадающее под действие)	Статус объекта	Вид деятельности	Адрес	Площадь объекта, кв. м	Площадь застроенной территории, кв. м (на уровне)	Форма собственности	Категория земель	Разрешенный вид использования	Наименование ОПС	Характеристики ОПС (этажность, материал, количество)	Вид назначения по назначению	4000	4400	4800	5200	5600	6000	кадастровая стоимость участка, тыс. руб.	примечание		
г. Иркутск	38.36.000012.7487	38.36.000012.7487	земельный участок	утильный	домовладения	Российская Федерация, Иркутская область, г. Иркутск	493	493	Земли населенных пунктов	Земли населенных пунктов	Под эксплуатацию для существующего индивидуального жилого дома со служебно-хозяйственными строениями			жилой дом	0	0	0	0	0	0	493	807,6326		
г. Иркутск	38.36.000012.7487	38.36.000012.7487	дом	-	домовладения	Российская Федерация, Иркутская область, г. Иркутск, д. 13	184	184	Земли населенных пунктов	Земли населенных пунктов				жилой дом	0	0	0	0	0	0	184			
г. Иркутск	38.36.000012.5826	38.36.000012.5826	земельный участок	утильный	домовладения	Иркутская область, г. Иркутск, Нубишевский район, ул. Сукушинова, 10	919	919	частная	Земли населенных пунктов	для эксплуатации существующего индивидуального жилого дома со служебно-хозяйственными строениями	0	294,08	367,6	597,35	882,24	919	1508,557						
г. Иркутск	38.36.000012.5826	38.36.000012.5826	дом	-	домовладения	Иркутская область, г. Иркутск, Нубишевский район, ул. Сукушинова, 10	84	84	Земли населенных пунктов	Земли населенных пунктов				жилой дом	0	0	0	0	0	0	84	84		
г. Иркутск	38.36.000012.492	38.36.000012.492	земельный участок	утильный	домовладения	Иркутская область, г. Иркутск, ул. Сукушинова, 12	1049	1049	частная	Земли населенных пунктов	Индивидуальный жилой дом	0	473,05	786,75	1049	1049	1049	1049	1049	1049	1049	1723,363		
г. Иркутск	38.36.000012.492	38.36.000012.492	дом	-	домовладения	Иркутская область, г. Иркутск, ул. Сукушинова, 12	77	77	Земли населенных пунктов	Земли населенных пунктов				жилой дом	0	0	0	0	0	0	77	77		
г. Иркутск	38.36.000012.1605	38.36.000012.1605	земельный участок	утильный	домовладения	Иркутская область, г. Иркутск, Нубишевский район, ул. Марии Цукановой, 15	1039	1039	частная	Земли населенных пунктов	Под эксплуатацию существующего индивидуального жилого дома со служебно-хозяйственными строениями	0	0	203,3843	406,7683	467,55	1039	1703,482						
г. Иркутск	38.36.000012.1605	38.36.000012.1605	дом	-	домовладения	Иркутская область, г. Иркутск, Нубишевский район, ул. Марии Цукановой, 15	94,5	94,5	Земли населенных пунктов	Земли населенных пунктов				жилой дом	0	0	0	0	0	0	94,5			
г. Иркутск	38.36.000012.1605	38.36.000012.1605	сооружение	-	домовладения	Иркутская область, г. Иркутск, Нубишевский район, ул. Марии Цукановой, 15	81,25	81,25	Земли населенных пунктов	Земли населенных пунктов				сооружение	0	0	81,25	81,25	81,25	81,25	81,25			
г. Иркутск	38.36.000012.1239	38.36.000012.1239	земельный участок	утильный	домовладения	Иркутская область, в Нубишевском районе г. Иркутск, ул. Марии Цукановой, 17	1368	1368	Земли населенных пунктов	Земли населенных пунктов	Для ведения личного подсобного хозяйства	0	139,536	697,68	820,8	1026	1368	2245,764						
г. Иркутск	38.36.000012.10994	38.36.000012.10994	дом	-	домовладения	Российская Федерация, Иркутская область, г. Иркутск, ул. Марии Цукановой, д.17	84,9	84,9	частная	Земли населенных пунктов				жилой дом	0	0	84,9	84,9	84,9	84,9	84,9			
г. Иркутск	38.36.000012.1239	38.36.000012.1239	дом	-	домовладения	Российская Федерация, Иркутская область, г. Иркутск, ул. Марии Цукановой, д.17	71,5	71,5	Земли населенных пунктов	Земли населенных пунктов				жилой дом	0	0	71,5	71,5	71,5	71,5	71,5			
г. Иркутск	38.36.000012.7459	38.36.000012.7459	земельный участок	утильный	домовладения	Иркутская область, г. Иркутск, Нубишевский район, ул. Сукушинова, д. 14	929	929	частная	Земли населенных пунктов	для эксплуатации существующего индивидуального жилого дома со служебно-хозяйственными строениями	0	92,9	654,945	873,26	929	929	1527,118						
г. Иркутск	38.36.000012.7459	38.36.000012.7459	дом	-	домовладения	Иркутская область, г. Иркутск, Нубишевский район, ул. Сукушинова, д. 14	55,25	55,25	Земли населенных пунктов	Земли населенных пунктов				жилой дом	0	0	55,25	55,25	55,25	55,25	55,25			
г. Иркутск	38.36.000012.7459	38.36.000012.7459	дом	-	домовладения	Иркутская область, г. Иркутск, Нубишевский район, ул. Сукушинова, д. 14	75	75	Земли населенных пунктов	Земли населенных пунктов				жилой дом	0	0	75	75	75	75	75			
г. Иркутск	38.36.000012.419	38.36.000012.419	дом	-	домовладения	Иркутская область, г. Иркутск, Нубишевский район, ул. Сукушинова, д. 16	174	174	Земли населенных пунктов	Земли населенных пунктов				жилой дом	0	0	174	174	174	174	174			
г. Иркутск	38.36.000012.419	38.36.000012.419	земельный участок	утильный	домовладения	Иркутская область, г. Иркутск, ул. Марии Цукановой, 19	931	931	Земли населенных пунктов	Земли населенных пунктов	Под эксплуатацию существующего индивидуального жилого дома со служебно-хозяйственными строениями	0	0	325,85	744,8	884,45	931	1579,819						
г. Иркутск	38.36.000012.419	38.36.000012.419	дом	-	домовладения	Иркутская область, г. Иркутск, ул. Марии Цукановой, 19	73,5	73,5	Земли населенных пунктов	Земли населенных пунктов				жилой дом	0	0	73,5	73,5	73,5	73,5	73,5			
г. Иркутск	38.36.000012.419	38.36.000012.419	сооружение	-	домовладения	Иркутская область, г. Иркутск, ул. Марии Цукановой, 19	49	49	Земли населенных пунктов	Земли населенных пунктов				сооружение	0	0	49	49	49	49	49			
г. Иркутск	38.36.000012.421	38.36.000012.421	земельный участок	утильный	домовладения	Иркутская область, г. Иркутск, ул. Марии Цукановой, 21	709	709	Земли населенных пунктов	Земли населенных пунктов	Под эксплуатацию существующего индивидуального жилого дома со служебно-хозяйственными строениями	0	0	0	680,64	709	709	1165,92						
г. Иркутск	38.36.000012.11014	38.36.000012.11014	дом	-	домовладения	Российская Федерация, Иркутская область, г. Иркутск, ул. Марии Цукановой, д.21	45,6	45,6	частная	Земли населенных пунктов				жилой дом	0	0	45,6	45,6	45,6	45,6	45,6			
г. Иркутск	38.36.000012.497	38.36.000012.497	земельный участок	утильный	домовладения	Иркутская обл., в Нубишевском районе г. Иркутск по ул. Сукушинова, 18	987	987	Земли населенных пунктов	Земли населенных пунктов	Под эксплуатацию существующего индивидуального жилого дома со служебно-хозяйственными строениями	0	0	0	148,05	641,55	987	1625,135						
г. Иркутск	38.36.000012.497	38.36.000012.497	дом	-	домовладения	Иркутская обл., в Нубишевском районе г. Иркутск по ул. Сукушинова, 18	76,5	76,5	Земли населенных пунктов	Земли населенных пунктов				жилой дом	0	0	76,5	76,5	76,5	76,5	76,5			
г. Иркутск	38.36.000012.10756	38.36.000012.10756	земельный участок	утильный	домовладения	Российская Федерация, Иркутская область, г. Иркутск, ул. Сукушинова	811	811	частная	Земли населенных пунктов	Для индивидуального жилищного строительства	0	0	0	0	162,81	811	1336,52						
г. Иркутск	38.36.000012.10756	38.36.000012.10756	дом	-	домовладения	Российская Федерация, Иркутская область, г. Иркутск, ул. Марии Цукановой	53,5	53,5	Земли населенных пунктов	Земли населенных пунктов				жилой дом	0	0	0	0	0	0	53,5			
г. Иркутск	38.36.000012.10756	38.36.000012.10756	земельный участок	утильный	домовладения	Российская Федерация, Иркутская область, г. Иркутск, ул. Марии Цукановой	942	942	частная	Земли населенных пунктов	Для индивидуального жилищного строительства	0	0	0	280,245	800,7	942	1549,75						
г. Иркутск	38.36.000012.10756	38.36.000012.10756	склад	-	склад	Иркутская Федерация, Иркутская область, г. Иркутск, ул. Марии Цукановой	352	352	Земли населенных пунктов	Земли населенных пунктов				склад	0	0	0	352	352	352				
г. Иркутск	38.36.000012.423	38.36.000012.423	земельный участок	утильный	парковка	Иркутская область, г. Иркутск, ул. Марии Цукановой, 25	965	965	Земли населенных пунктов	Земли населенных пунктов	Объекты парковочного назначения				сооружение	0	0	0	0	0	0	965	4570,124	
г. Иркутск	38.36.000012.423	38.36.000012.423	здание	-	парковка	Иркутская область, г. Иркутск, ул. Марии Цукановой, 25	191	191	Земли населенных пунктов	Земли населенных пунктов				сооружение	0	0	0	0	0	0	191			
г. Иркутск	38.36.000012.10821	38.36.000012.10821	земельный участок	утильный	домовладения	Российская Федерация, Иркутская область, городской округ город Иркутск, город Иркутск, улица Сукушинова, земельный участок 22	989	989	частная	Земли населенных пунктов	Блокированная жилая застройка	0	0	0	0	0	989	1630,663						
г. Иркутск	38.36.000012.10821	38.36.000012.10821	дом	-	домовладения	Российская Федерация, Иркутская область, городской округ город Иркутск, город Иркутск, улица Сукушинова, земельный участок 22	54,8	54,8	частная	Земли населенных пунктов				жилой дом	0	0	0	0	0	0	54,8			
г. Иркутск	38.36.000012.10903	38.36.000012.10903	дом	-	домовладения	Российская Федерация, Иркутская область, городской округ город Иркутск, город Иркутск, улица Сукушинова, дом 22	20,2	20,2	частная	Земли населенных пунктов				жилой дом	0	0	0	0	0	0	20,2			
г. Иркутск	38.36.000012.10822	38.36.000012.10822	земельный участок	утильный	домовладения	Российская Федерация, Иркутская область, городской округ город Иркутск, город Иркутск, улица Сукушинова, земельный участок 22а	932	932	частная	Земли населенных пунктов	Блокированная жилая застройка	0	0	0	0	0	932	1537,586						
г. Иркутск	38.36.000012.10824	38.36.000012.10824	дом	-	домовладения	Российская Федерация, Иркутская область, городской округ город Иркутск, город Иркутск, улица Сукушинова, дом 22а	47,2	47,2	частная	Земли населенных пунктов				жилой дом	0	0	0	0	0	0	47,2			
г. Иркутск	38.36.000012.424	38.36.000012.424	земельный участок	утильный	домовладения	Иркутская область, г. Иркутск, Нубишевский район, ул. Марии Цукановой, 27	789	789	частная	Земли населенных пунктов	Под эксплуатацию существующего индивидуального жилого дома со служебно-хозяйственными строениями	0	0	0	0	0	789	1299,436						
г. Иркутск	38.36.000012.424	38.36.000012.424	сооружение	-	домовладения	Иркутская область, г. Иркутск, Нубишевский район, ул. Марии Цукановой, 27	30	30	Земли населенных пунктов	Земли населенных пунктов				сооружение	0	0	0	0	0	0	30			
г. Иркутск	38.36.000012.10918	38.36.000012.10918	земельный участок	утильный	домовладения	Российская Федерация, Иркутская область, город Иркутск, ул. Марии Цукановой, 29-29а	976	976	Земли населенных пунктов	Земли населенных пунктов	для индивидуального жилищного строительства	0	0	0	0	0	976	1608,965						
г. Иркутск	38.36.000012.10918	38.36.000012.10918	дом	-	домовладения	Российская Федерация, Иркутская область, город Иркутск, ул. Марии Цукановой, 29-29а	108	108	Земли населенных пунктов	Земли населенных пунктов				жилой дом	0	0	0	0	0	0	108			
г. Иркутск	38.36.000012.5875	38.36.000012.5875	земельный участок	утильный	домовладения	Иркутская область, г. Иркутск, Нубишевский район, ул. Сукушинова	1052	1052	частная	Земли населенных пунктов	для строительства существующего индивидуального жилого дома	0	0	0	0	1052	1736,452							
г. Иркутск	38.36.000012.470	38.36.000012.470	дом	-	домовладения	Российская Федерация, Иркутская область, г. Иркутск, ул. Сукушинова, дом 24/1	79,4	79,4	частная	Земли населенных пунктов				жилой дом	0	0	0	0	0	0	79,4			
г. Иркутск	38.36.000012.4092	38.36.000012.4092	земельный участок	утильный	домовладения	Иркутская область, г. Иркутск, ул. Сукушинова, 26	456	456	частная	Земли населенных пунктов	Под эксплуатацию существующего индивидуального жилого дома	0	0	0	0	0	456	753,708						
г. Иркутск	38.36.000012.10673	38.36.000012.10673	земельный участок	утильный	домовладения	Российская Федерация, Иркутская область, г. Иркутск, ул. Марии Цукановой, 31	1205	1205	Земли населенных пунктов	Земли населенных пунктов	для индивидуального жилищного строительства	0	0	0	0	0	1205	1984,902						
г. Иркутск	38.36.000012.10673	38.36.000012.10673	дом	-	домовладения	Российская Федерация, Иркутская область, г. Иркутск, ул. Марии Цукановой, 31	42,75	42,75	Земли населенных пунктов	Земли населенных пунктов				жилой дом	0	0	0	0	0	0	42,75			
г. Иркутск	38.36.000012.10673	38.36.000012.10673	сооружение	-	домовладения	Российская Федерация, Иркутская область, г. Иркутск, ул. Марии Цукановой, 31	67,5	67,5	Земли населенных пунктов	Земли населенных пунктов				сооружение	0	0	0	0	0	0	67,5			
г. Иркутск	38.36.000012.427	38.36.000012.427	земельный участок	утильный	домовладения	Иркутская область, г. Иркутск, ул. Марии Цукановой, 33	1507	1507	частная	Земли населенных пунктов	Индивидуальный жилой дом	0	0	0	0	0	1507	2488,012						
г. Иркутск	38.36.000012.427	38.36.000012.427	дом	-	домовладения	Иркутская область, г. Иркутск, ул. Марии Цукановой, 33	33	33	Земли населенных пунктов	Земли населенных пунктов				жилой дом	0	0	0	0	0	0	33			







Район	Кадастровый номер объекта	Кадастровый номер земельного участка, на котором расположен объект	Тип (вид) объекта недвижимости (составной объект)	Статус объекта	Видеальность	Адрес	Площадь объекта, кв. м	Площадь застроенной территории, кв. м (на уровне)	Форма собственности	Категория земель	Разрешенный вид использования	Наименование ОКС	Характеристики ОКС (площадь, материал, количество)	Вид негосударственного объекта	4000	4400	4800	5200	5600	6000	кадастровая стоимость участка, руб.	примечание		
г. Иркутск	38.36.000012.2968	38.36.000012.2968	сооружение	-	домовладения	Иркутская обл., г. Иркутск, Нубишевский район, ул. Владимира Давыдова, 30	68,75	68,75	Земли населенных пунктов	-	для индивидуального жилищного строительства	сооружение			0	0	0	0	68,75	68,75	1453,871			
г. Иркутск	38.36.000012.3172	38.36.000012.3172	земельный участок	утенный	домовладения	Иркутская область, г. Иркутск, Нубишевский район, ул. Владимира Давыдова, 32	876	876	частная	Земли населенных пунктов	для индивидуального жилищного строительства				0	0	0	0	805,92	876	1453,871			
г. Иркутск	38.36.000012.2372	38.36.000012.2372	дом	-	домовладения	Иркутская область, г. Иркутск, Нубишевский район, ул. Владимира Давыдова, 32	62	62	Земли населенных пунктов	-	для индивидуального жилищного строительства	жилой дом			0	0	0	0	62	62				
г. Иркутск	38.36.000012.2372	38.36.000012.2372	сооружение	-	домовладения	Иркутская область, г. Иркутск, Нубишевский район, ул. Владимира Давыдова, 32	45	45	Земли населенных пунктов	-	для индивидуального жилищного строительства	сооружение			0	0	0	0	45	45				
г. Иркутск	38.36.000012.7794	38.36.000012.7794	земельный участок	утенный	домовладения	Иркутская область, г. Иркутск	300	300	частная	Земли населенных пунктов	для индивидуального жилищного строительства				0	0	0	0	240	300	498,015			
г. Иркутск	38.36.000012.7793	38.36.000012.7793	земельный участок	утенный	домовладения	Иркутская область, г. Иркутск	409	409	частная	Земли населенных пунктов	для индивидуального жилищного строительства				0	0	0	0	245,4	409	679,9113			
г. Иркутск	38.36.000012.5845	38.36.000012.5845	земельный участок	утенный	домовладения	Иркутская область, г. Иркутск, Нубишевский район, ул. Владимира Давыдова, 36	661	661	Земли населенных пунктов	-	для индивидуального жилищного строительства				0	0	0	0	297,45	661	1098,126			
г. Иркутск	38.36.000012.3845	38.36.000012.3845	дом	-	домовладения	Иркутская область, г. Иркутск, Нубишевский район, ул. Владимира Давыдова, 36	70	70	Земли населенных пунктов	-	для индивидуального жилищного строительства	жилой дом			0	0	0	0	70	70				
г. Иркутск	38.36.000012.3845	38.36.000012.3845	сооружение	-	домовладения	Иркутская область, г. Иркутск, Нубишевский район, ул. Владимира Давыдова, 36	38,5	38,5	Земли населенных пунктов	-	для индивидуального жилищного строительства	сооружение			0	0	0	0	38,5	38,5				
г. Иркутск	38.36.000012.89	38.36.000012.89	земельный участок	утенный	домовладения	Иркутская обл., в Нубишевском районе: Иркутск по ул. Владимира Давыдова, 38	861	861	Земли населенных пунктов	-	для индивидуального жилищного строительства				0	0	0	0	861	861	1430,405			
г. Иркутск	38.36.000012.10657	38.36.000012.10657	дом	-	домовладения	Иркутская обл., в Нубишевском районе: Иркутск по ул. Владимира Давыдова, 38	102	102	Земли населенных пунктов	-	для индивидуального жилищного строительства	жилой дом			0	0	0	0	102	102				
г. Иркутск	38.36.000012.10657	38.36.000012.10657	земельный участок	утенный	предпринимательства	Российская Федерация, Иркутская область, г. Иркутск, Нубишевский район, ул. Владимира Давыдова, 40	711	711	частная	Земли населенных пунктов	для размещения объектов складского назначения				0	0	0	0	675,43	711	3475,603			
г. Иркутск	38.36.000012.10754	38.36.000012.10754	здание	утенный	домовладения	Иркутская область, г. Иркутск, ул. Владимира Давыдова, 40	209,6	209,6	частная	Земли населенных пунктов	для размещения объектов складского назначения	сооружение			0	0	0	0	209,6	209,6				
г. Иркутск	38.36.000012.10827	38.36.000012.10827	земельный участок	утенный	домовладения	Российская Федерация, Иркутская область, г. Иркутск, ул. Владимира Давыдова	931	931	частная	Земли населенных пунктов	для размещения объектов складского назначения				0	0	0	0	93,1	931	1546,866			
г. Иркутск	38.36.000012.7779	38.36.000012.7779	дом	-	домовладения	Иркутская область, г. Иркутск, ул. Владимира Давыдова, д. 40/1	64,6	64,6	частная	Земли населенных пунктов	для размещения объектов складского назначения	жилой дом	1, деревянные		0	0	0	0	64,6	64,6				
г. Иркутск	38.36.000012.682	38.36.000012.682	земельный участок	утенный	домовладения	Иркутская область, г. Иркутск, ул. В. Давыдова, 42	1092	1092	частная	Земли населенных пунктов	для размещения объектов складского назначения				0	0	0	0	1092	1092	184,063			
г. Иркутск	38.36.000012.682	38.36.000012.682	здание	-	административное	Иркутская область, г. Иркутск, ул. В. Давыдова, 42	266	266	Земли населенных пунктов	-	для размещения объектов складского назначения	сооружение			0	0	0	0	266	266				
г. Иркутск	38.36.000012.10743	38.36.000012.10743	земельный участок	утенный	домовладения	Иркутская область, город Иркутск, ул. Владимира Давыдова	213	213	Земли населенных пунктов	-	для размещения объектов складского назначения	сооружение			0	0	0	0	213	213				
г. Иркутск	38.36.000012.956	38.36.000012.956	земельный участок	утенный	домовладения	Иркутская обл., г. Иркутск, ул. Владимира Давыдова, 33.35	2685	2685	частная	Земли населенных пунктов	для размещения объектов складского назначения				0	0	0	0	655	1091,459				
г. Иркутск	38.36.000012.956	38.36.000012.956	дом	-	домовладения	Иркутская обл., г. Иркутск, ул. Владимира Давыдова, 33.35	276	276	Земли населенных пунктов	-	для размещения объектов складского назначения	жилой дом			0	0	0	0	276	276		3эт		
г. Иркутск	38.36.000012.956	38.36.000012.956	дом	-	домовладения	Иркутская обл., г. Иркутск, ул. Владимира Давыдова, 33.35	253	253	Земли населенных пунктов	-	для размещения объектов складского назначения	жилой дом			0	0	0	0	253	253		3эт		
г. Иркутск	38.36.000012.994	38.36.000012.994	земельный участок	утенный	домовладения	Иркутская обл., г. Иркутск, ул. Владимира Давыдова, 33.35	390	390	Земли населенных пунктов	-	для размещения объектов складского назначения	FALSE			0	0	0	0	390	390		2эт		
г. Иркутск	38.36.000012.7994	38.36.000012.7994	земельный участок	утенный	домовладения	Российская Федерация, Иркутская область, г. Иркутск, ул. Владимира Давыдова, № 29	1224	1224	Земли населенных пунктов	-	для размещения объектов складского назначения				0	0	0	0	23,868	799,6	1224	2033,652		
г. Иркутск	38.36.000012.7994	38.36.000012.7994	здание	-	домовладения	Российская Федерация, Иркутская область, г. Иркутск, ул. Владимира Давыдова, № 29	78	78	Земли населенных пунктов	-	для размещения объектов складского назначения	жилой дом			0	0	0	0	78	78				
г. Иркутск	38.36.000012.7798	38.36.000012.7798	земельный участок	утенный	торговая	Иркутская область, Нубишевский район, г. Иркутск, ул. Чабынская, 16-д	1575	1575	частная	Земли населенных пунктов	для размещения объектов складского назначения	рынок			0	0	0	0	78,75	1575	7535,147			
г. Иркутск	38.36.000012.7798	38.36.000012.7798	здание	-	торговая	Иркутская область, Нубишевский район, г. Иркутск, ул. Чабынская, 16-д	1106,25	1106,25	Земли населенных пунктов	-	для размещения объектов складского назначения	сооружение			0	0	0	0	1106,25	1106,25		здание на участках 371, 5110, 7798		
г. Иркутск	38.36.000012.5110	38.36.000012.5110	земельный участок	утенный	торговая	Иркутская область, г. Иркутск, Нубишевский район, ул. Чабынская, 12-а	1049	1049	частная	Земли населенных пунктов	для размещения объектов складского назначения	рынок			0	0	0	0	165,2193	967,15	1049	4968,515		
г. Иркутск	38.36.000012.5110	38.36.000012.5110	здание	-	торговая	Иркутская область, г. Иркутск, Нубишевский район, ул. Чабынская, 12-а	69	69	Земли населенных пунктов	-	для размещения объектов складского назначения	сооружение			0	0	0	0	69	69				
г. Иркутск	38.36.000012.10750	38.36.000012.10750	земельный участок	утенный	домовладения	Российская Федерация, Иркутская область, г. Иркутск, ул. Владимира Давыдова	1128	1128	частная	Земли населенных пунктов	для размещения объектов складского назначения				0	0	0	0	451,2	1015,2	1128	1878,481		
г. Иркутск	38.36.000012.10750	38.36.000012.10750	здание	-	домовладения	Российская Федерация, Иркутская область, г. Иркутск, ул. Владимира Давыдова	1061	1061	Земли населенных пунктов	-	для размещения объектов складского назначения	сооружение			0	0	0	0	631,295	901,85	1061	5001,342		
г. Иркутск	38.36.000012.10752	38.36.000012.10752	земельный участок	утенный	домовладения	Российская Федерация, Иркутская область, г. Иркутск, ул. Владимира Давыдова	1101	1101	частная	Земли населенных пунктов	для размещения объектов складского назначения				0	0	0	0	518,48	689,2	1101	1831,491		
г. Иркутск	38.36.000012.10610	38.36.000012.10610	земельный участок	утенный	домовладения	Российская Федерация, Иркутская область, г. Иркутск, ул. Владимира Давыдова, 21	824	824	частная	Земли населенных пунктов	для размещения объектов складского назначения				0	0	0	0	395,52	824	1365,966			
г. Иркутск	38.36.000012.573	38.36.000012.573	земельный участок	утенный	домовладения	Иркутская область, г. Иркутск, ул. Чабынская, 14-б	850	850	частная	Земли населенных пунктов	для размещения объектов складского назначения				0	0	0	0	423	807,5	850	1418,814		
г. Иркутск	38.36.000012.571	38.36.000012.571	земельный участок	утенный	домовладения	Иркутская обл., г. Иркутск, ул. Чабынская, 14	1124	1124	частная	Земли населенных пунктов	для размещения объектов складского назначения				0	0	0	0	281,1	1124	1875,776			
г. Иркутск	38.36.000012.10627	38.36.000012.10627	земельный участок	утенный	торговая	Российская Федерация, Иркутская область, Иркутск, ул. Чабынская	1316	1316	частная	Земли населенных пунктов	для размещения объектов складского назначения	рынок			0	0	0	0	184,24	263,2	1316	6082,644		
г. Иркутск	38.36.000012.10627	38.36.000012.10627	здание	-	торговая	Российская Федерация, Иркутская область, Иркутск, ул. Чабынская	117	117	Земли населенных пунктов	-	для размещения объектов складского назначения	сооружение			0	0	0	0	117	117				
г. Иркутск	38.36.000012.10627	38.36.000012.10627	здание	-	торговая	Российская Федерация, Иркутская область, Иркутск, ул. Чабынская	236,5	236,5	Земли населенных пунктов	-	для размещения объектов складского назначения	сооружение			0	0	0	0	236,5	236,5				
г. Иркутск	38.36.000012.10712	38.36.000012.10712	земельный участок	утенный	домовладения	Иркутская область, г. Иркутск, ул. Владимира Давыдова	1111	1111	частная	Земли населенных пунктов	для размещения объектов складского назначения				0	0	0	0	712,31	890,4	1111	1849,606		
г. Иркутск	38.36.000012.10745	38.36.000012.10745	дом	-	домовладения	Иркутская область, г. Иркутск, ул. Владимира Давыдова, д. 19	165,2	165,2	частная	Земли населенных пунктов	для размещения объектов складского назначения	жилой дом	2, материалы		0	0	0	0	165,2	165,2	165,2			
г. Иркутск	38.36.000012.10745	38.36.000012.10745	земельный участок	утенный	домовладения	Иркутская область, г. Иркутск, ул. Владимира Давыдова, д. 17	17,5	17,5	Земли населенных пунктов	-	для размещения объектов складского назначения	жилой дом			0	0	0	0	17,5	17,5	17,5			
г. Иркутск	38.36.000012.10628	38.36.000012.10628	земельный участок	утенный	торговая	Иркутская область, г. Иркутск, ул. Чабынская	1409	1409	частная	Земли населенных пунктов	для размещения объектов складского назначения				0	0	0	0	286,85	477,25	1718,1	1909	3169,856	
г. Иркутск	38.36.000012.10628	38.36.000012.10628	здание	-	торговая	Российская Федерация, Иркутская область, г. Иркутск, ул. Чабынская	4498	4498	частная	Земли населенных пунктов	для размещения объектов складского назначения	рынок			0	0	0	0	314,86	3598,4	4498	20943,24		
г. Иркутск	38.36.000012.10628	38.36.000012.10628	здание	-	торговая	Иркутская область, г. Иркутск, ул. Чабынская	900	900	Земли населенных пунктов	-	для размещения объектов складского назначения	сооружение			0	0	0	0	354	627	900		вып. опись на уч. 10628, 10627	
г. Иркутск	38.36.000012.10745	38.36.000012.10745	земельный участок	утенный	домовладения	Российская Федерация, Иркутская область, город Иркутск, ул. Владимира Давыдова	897	897	частная	Земли населенных пунктов	для размещения объектов складского назначения				0	0	0	0	50,49625	168,1875	897,75	897	1487,863	
г. Иркутск	38.36.000012.1317	38.36.000012.1317	земельный участок	утенный	домовладения	Иркутская область, г. Иркутск, Нубишевский район, ул. Владимира Давыдова, 11	591	591	частная	Земли населенных пунктов	для размещения объектов складского назначения				0	0	0	0	189,12	472,8	591,18	591	979,3461	
г. Иркутск	38.36.000012.1317	38.36.000012.1317	дом	-	домовладения	Иркутская область, г. Иркутск, Нубишевский район, ул. Владимира Давыдова, 11	77	77	Земли населенных пунктов	-	для размещения объектов складского назначения	жилой дом			0	0	0	0	77	77	77	77		
г. Иркутск	38.36.000012.1174	38.36.000012.1174	земельный участок	утенный	домовладения	Иркутская область, г. Иркутск, Нубишевский район, ул. Владимира Давыдова, 11	495	495	частная	Земли населенных пунктов	для размещения объектов складского назначения				0	0	0	0	168,3	430,75	495	495	820,193	

Район	Кадастровый номер участка	Кадастровый номер земельного участка, на котором расположен объект	Тип (вид) объекта недвижимости (земельный участок, здание, сооружение, объект незавершенного строительства)	Статус объекта	Видеальность	Адрес	Площадь объекта, кв. м	Площадь застроенной территории, кв. м (на уровне)	Форма собственности	Категория земель	Разрешенный вид использования	Наименование ОПС	Характеристики ОПС (этажность, материал, количество)	Вид негосударственной собственности	4000	4400	4800	5200	5600	6000	кадастровая стоимость участка, руб.	примечание	
г. Иркутск	18-36-000012-4029	18-36-000012-10986	здание	утилитарный	административное	Иркутская область, г. Иркутск, ул. Челибинская, д. 25	2522,5	2522,5	земли населенных пунктов	земли населенных пунктов	для размещения объектов складского назначения	админ	1, кирпичная, железобетонная	земли населенных пунктов	0	0	0	0	0	0	2522,5		
г. Иркутск	18-36-000012-1649	18-36-000012-1649	земельный участок	утилитарный	торговая	Иркутская область, г. Иркутск, Кудрявцевский район, ул. Челибинская, на земельном участке расположенное здание гаража, строение, д. 25	7506	7506	частная	земли населенных пунктов	Магазины	сооружение		земли населенных пунктов	0	0	0	0	0	0	7506	34735,14	
г. Иркутск	18-36-000012-1649	18-36-000012-1649	здание	утилитарный	торговая	Иркутская область, г. Иркутск, Кудрявцевский район, ул. Челибинская, на земельном участке расположенное здание гаража, строение, д. 25	4230	4230	земли населенных пунктов	земли населенных пунктов		сооружение		земли населенных пунктов	0	0	0	0	0	0	4230		
г. Иркутск	18-36-000012-10989	18-36-000012-10989	земельный участок	утилитарный	предпринимательство	Российская Федерация, Иркутская область, г. Иркутск, ул. Челибинская, д. 25	2539	2539	частная	земли населенных пунктов	Предпринимательство			земли населенных пунктов	0	0	0	0	0	0	2539	2300,439	
г. Иркутск	18-36-000012-10774	18-36-000012-10774	земельный участок	утилитарный	производственная	Российская Федерация, Иркутская область, городой округ город Иркутск, город Иркутск, ул. Челибинская, 28А	3606,5	3606,5	земли населенных пунктов	земли населенных пунктов	производственная деятельность	Административный корпус ИРГАТ-1	3, кирпич	земли населенных пунктов	0	0	0	0	0	0	0	3606,5	
г. Иркутск	18-36-000012-10774	18-36-000012-10774	здание	утилитарный	производственная	Российская Федерация, Иркутская область, городой округ город Иркутск, город Иркутск, ул. Челибинская, 28А	196	196	земли населенных пунктов	земли населенных пунктов		сооружение		земли населенных пунктов	0	0	0	0	0	0	196		
г. Иркутск	18-36-000012-1494	18-36-000012-1494	земельный участок	утилитарный	мастерская	Иркутская область, г. Иркутск, ул. Челибинская, 25	899	899	земли населенных пунктов	земли населенных пунктов	для эксплуатации зданий малой мастерской			земли населенных пунктов	0	0	0	0	0	0	899	8860,862	
г. Иркутск	18-36-000012-1443	18-36-000012-1443	земельный участок	утилитарный	инфраструктура	Иркутская область, г. Иркутск, р. Кудрявцевский, ул. Челибинская, 25	4656	4656	земли населенных пунктов	земли населенных пунктов	для эксплуатации нежилых зданий			земли населенных пунктов	0	0	0	0	0	0	4656	22334,13	
г. Иркутск	18-36-000012-10408	18-36-000012-10408	здание	утилитарный	торговая	Российская Федерация, Иркутская область, город Иркутск, ул. Челибинская, 25/2	9312	9312	земли населенных пунктов	земли населенных пунктов	объекты торговли (торговые центры, торговые-развлекательные центры (всестилес))			земли населенных пунктов	0	0	0	0	0	0	9312	43606,89	
г. Иркутск	18-36-000012-10408	18-36-000012-10408	здание	утилитарный	торговая	Российская Федерация, Иркутская область, город Иркутск, ул. Челибинская, 25/2	10549	10549	земли населенных пунктов	земли населенных пунктов				земли населенных пунктов	0	0	0	0	0	0	10549	здание на участке 10448,144 кв. м	
г. Иркутск	18-36-000012-24	18-36-000012-24	земельный участок	утилитарный	автомобильный	Иркутская обл., в Кудрявцевском районе: Иркутск в районе Ново-Ангарского места	30100	30100	земли населенных пунктов	земли населенных пунктов	под эксплуатацию существующего и нового автомобильного транспорта			земли населенных пунктов	0	4513,3	18061,2	25866,7	30100	30100	30100	11213,29	
г. Иркутск	18-36-000012-1067	18-36-000012-1067	земельный участок	утилитарный	инфраструктура	Российская Федерация, Иркутская область, город Иркутск, ул. Челибинская, земельный участок 28А	3000	3000	частная	земли населенных пунктов	для размещения автомобильного транспорта			земли населенных пунктов	500	2400	3000	3000	3000	3000	1070,85		
г. Иркутск	18-36-000012-1067	18-36-000012-1067	земельный участок	утилитарный	инфраструктура	Российская Федерация, Иркутская область, город Иркутск, ул. Челибинская, земельный участок 28А	4012	4012	частная	земли населенных пунктов	для размещения автомобильного транспорта			земли населенных пунктов	1604,8	3009	4012	4012	4012	4012	1430,719		
г. Иркутск	18-36-000012-1070	18-36-000012-1070	земельный участок	утилитарный	инфраструктура	Российская Федерация, Иркутская область, город Иркутск, ул. Челибинская, земельный участок 29/1	3000	3000	частная	земли населенных пунктов	для размещения автомобильного транспорта			земли населенных пунктов	0	300	1500	3000	3000	3000	1058,91		
г. Иркутск	18-36-000012-1071	18-36-000012-1071	земельный участок	утилитарный	инфраструктура	Российская Федерация, Иркутская область, город Иркутск, ул. Челибинская, земельный участок 29/2	707	707	частная	земли населенных пунктов	для размещения автомобильного транспорта			земли населенных пунктов	0	0	35,35	707	707	707	251,4658		
г. Иркутск	18-36-000012-1998	18-36-000012-1998	земельный участок	утилитарный	инфраструктура	Российская Федерация, Иркутская область, город Иркутск, ул. Челибинская, земельный участок 31	2376	2376	собственность публично-правовых образований	земли населенных пунктов	для размещения автомобильного транспорта			земли населенных пунктов	0	594	2138,4	2376	2376	2376	842,8385		
г. Иркутск	18-36-000012-1069	18-36-000012-1069	земельный участок	утилитарный	инфраструктура	Российская Федерация, Иркутская область, город Иркутск, ул. Челибинская, земельный участок 29	24663	24663	частная	земли населенных пунктов	для размещения автомобильного транспорта			земли населенных пунктов	3699,48	18407,25	24663	24663	24663	24663	8911,975		
г. Иркутск	18-36-000012-1069	18-36-000012-1069	здание	утилитарный	административное	Российская Федерация, Иркутская область, город Иркутск, ул. Челибинская, земельный участок 29	346,5	346,5	земли населенных пунктов	земли населенных пунктов		админ		земли населенных пунктов	0	346,5	346,5	346,5	346,5	346,5	346,5		
г. Иркутск	18-36-000012-1069	18-36-000012-1069	здание	утилитарный	инфраструктура	Российская Федерация, Иркутская область, город Иркутск, ул. Челибинская, земельный участок 29	1116,75	1116,75	земли населенных пунктов	земли населенных пунктов		сооружение		земли населенных пунктов	0	1099,25	1116,75	1116,75	1116,75	1116,75	1116,75	7шт	
г. Иркутск	18-36-000012-1027	18-36-000012-1027	земельный участок	утилитарный	под автомобильную дорогу	Иркутская область, г. Иркутск, Кудрявцевский район, ул. речной "Парусный" до перекрестка "Парусный"	62210	62210	собственность публично-правовых образований	земли населенных пунктов	под автомобильную дорогу общего пользования, временные сооружения, сети инженерно-технического назначения			земли населенных пунктов	24884	42802,8	52878,5	62210	62210	62210	96005,76		
г. Иркутск	18-36-000012-1362	18-36-000012-1362	земельный участок	утилитарный	иловые площадки	Иркутская обл., г. Иркутск, Кудрявцевский район, ул. Рабочего штаба 107А	1393183	1393183	земли населенных пунктов	земли населенных пунктов	для эксплуатации иловых площадок №4			земли населенных пунктов	139318,3	1393183	1393183	1393183	1393183	1393183	2170189		
г. Иркутск	18-36-000012-188	18-36-000012-188	земельный участок	утилитарный	производственная	Иркутская обл., г. Иркутск, Кудрявцевский район, район канализационно-очистной сооружений города Иркутск в районе ул. Ангары	4096	3276,8	земли населенных пунктов	земли населенных пунктов	производственная база			земли населенных пунктов	0	0	0	0	0	0	3276,8	11131,86	
г. Иркутск	18-36-000012-188	18-36-000012-188	здание	утилитарный	производственная	Иркутская обл., г. Иркутск, Кудрявцевский район, район канализационно-очистной сооружений города Иркутск в районе ул. Ангары	58	58	земли населенных пунктов	земли населенных пунктов		сооружение		земли населенных пунктов	0	0	0	0	0	0	58		
г. Иркутск	18-36-000012-1899	18-36-000012-1899	земельный участок	утилитарный	торговая	Иркутская область	948746	901308,7	земли населенных пунктов	земли населенных пунктов				земли населенных пунктов	63091,61	781210,2	797162,5	813411,1	852643,9	901308,7	2368,364		
г. Иркутск	18-36-000012-194	18-36-000012-194	земельный участок	утилитарный	инфраструктура	Иркутская область	55	55	земли населенных пунктов	земли населенных пунктов		магистраль		земли населенных пунктов	0	0	55	55	55	55	55		
г. Иркутск	18-36-000012-11001	18-36-000012-11001	земельный участок	утилитарный	инфраструктура	Российская Федерация, Иркутская область, г. Иркутск	65154	65154	земли населенных пунктов	земли населенных пунктов				земли населенных пунктов	26061,6	47629,2	50136	55706,67	58638,6	65154	180,0896		
г. Иркутск	18-36-000012-10888	18-36-000012-10888	земельный участок	утилитарный	коммунальные	Российская Федерация, Иркутская область, г. Иркутск, ул. Рабочего штаба	92746,6	92746,6	собственность публично-правовых образований	земли населенных пунктов	коммунальное обслуживание			земли населенных пунктов	13461,31	46543,95	58179,94	70951,15	83471,94	92746,6	27383,83		
г. Иркутск	18-36-000012-1625	18-36-000012-1625	земельный участок	утилитарный	земельное хозяйство	Иркутская область, г. Иркутск, Прованский округ, остров Южный	22796	22796	земли населенных пунктов	земли населенных пунктов	для использования садоводства			земли населенных пунктов	22796	22796	22796	22796	22796	22796	10455,78		
г. Иркутск	18-36-000012-1625	18-36-000012-1625	сооружение	утилитарный	земельное хозяйство	Иркутская область, г. Иркутск, Прованский округ, остров Южный	719,25	719,25	земли населенных пунктов	земли населенных пунктов		сооружение		земли населенных пунктов	719,25	719,25	719,25	719,25	719,25	719,25	11шт		
г. Иркутск	18-36-000012-1625	18-36-000012-1625	земельный участок	утилитарный	подводная станция	Иркутская область, г. Иркутск, Кудрявцевский район, берег Ангарского места на острове Южный	1882	1882	земли населенных пунктов	земли населенных пунктов	для организации лодочной станции			земли населенных пунктов	338,76	376,4	1882	1882	1882	1882	5260,679		
г. Иркутск	18-36-000012-1625	18-36-000012-1625	сооружение	утилитарный	подводная станция	Иркутская область, г. Иркутск, Кудрявцевский район, берег Ангарского места на острове Южный	106,5	106,5	земли населенных пунктов	земли населенных пунктов		сооружение		земли населенных пунктов	106,5	106,5	106,5	106,5	106,5	106,5	2шт		
г. Иркутск	18-06-110401-1664	18-06-110401-1664	земельный участок	утилитарный	сельское хозяйство	Российская Федерация, Иркутская область, муниципальный район Иркутский, сельское поселение Урицкое, поселок Парфенова	47,25	47,25	земли населенных пунктов	земли населенных пунктов	для сельскохозяйственного назначения			земли населенных пунктов	47,25	47,25	47,25	47,25	47,25	47,25	2шт		
г. Иркутск	18-06-110401-4	18-06-110401-4	земельный участок	утилитарный	земельное хозяйство	г. Иркутский п. Парфенова ул. Невская 59 "а"	398	11,94	земли населенных пунктов	земли населенных пунктов	для ведения личного подсобного хозяйства			земли населенных пунктов	0	0	0	0	0	0	11,94	122,2815	
г. Иркутск	18-36-000012-135	18-36-000012-135	земельный участок	утилитарный	земельное хозяйство	Иркутская область	109	109	земли населенных пунктов	земли населенных пунктов	для ведения личного подсобного хозяйства			земли населенных пунктов	0	0	109	109	109	109	109	176,931	
г. Иркутск	18-06-110401-1663	18-06-110401-1663	земельный участок	утилитарный	сельское хозяйство	Российская Федерация, Иркутская область, муниципальный район Иркутский, сельское поселение Урицкое, поселок Парфенова	29527	7388	частная	земли населенных пунктов	для сельскохозяйственного назначения			земли населенных пунктов	0	0	5053,392	5614,88	5910,4	7388	69,4472		
г. Иркутск	18-06-110401-1663	18-06-110401-1663	сооружение	утилитарный	сельское хозяйство	Российская Федерация, Иркутская область, муниципальный район Иркутский, сельское поселение Урицкое, поселок Парфенова	225,5	225,5	земли населенных пунктов	земли населенных пунктов		сооружение		земли населенных пунктов	0	0	225,5	225,5	225,5	225,5	225,5		
г. Иркутск	18-06-000000-3719	18-06-000000-3719	земельный участок	утилитарный	сельское хозяйство	Иркутская область, Иркутский район, п. Малая Толька, заповедь Гагунова, п. Парфенова	403000	60450	собственность публично-правовых образований	земли населенных пунктов	для сельскохозяйственного назначения			земли населенных пунктов	33322,74	46645,49	49100,51	51684,75	54405	60450	995,41		
г. Иркутск	18-36-000012-1819	18-36-000012-1819	земельный участок	утилитарный	земельное хозяйство	Российская Федерация, Иркутская область, город Иркутск, территория садоводческого некоммерческого товарищества "Прибрежное 2", земельный участок 73а	429	429	частная	земли населенных пунктов	для ведения садоводства			земли населенных пунктов	429	429	429	429	429	429	195,3494		
г. Иркутск	18-36-000012-10460	18-36-000012-10460	дом	утилитарный	земельное хозяйство	Российская Федерация, Иркутская область, город Иркутск, территория садоводческого некоммерческого товарищества "Прибрежное 2", строение 73а	83	83	частная	земли населенных пунктов	жилой дом	1, бетон		земли населенных пунктов	83	83	83	83	83	83	83		
г. Иркутск	18-36-000012-1819	18-36-000012-1819	сооружение	утилитарный	земельное хозяйство	Российская Федерация, Иркутская область, город Иркутск, территория садоводческого некоммерческого товарищества "Прибрежное 2", строение 73а	181,25	181,25	земли населенных пунктов	земли населенных пунктов		сооружение		земли населенных пунктов	181,25	181,25	181,25	181,25	181,25	181,25	181,25		
г. Иркутск	18-36-000012-1819	18-36-000012-1819	земельный участок	утилитарный	земельное хозяйство	Российская Федерация, Иркутская область, город Иркутск, территория садоводческого некоммерческого товарищества "Прибрежное 2", земельный участок 73	1793	1793	частная	земли населенных пунктов	для ведения садоводства			земли населенных пунктов	1524,05	1793	1793	1793	1793	1793	1793	818,2893	
г. Иркутск	18-36-000012-1819	18-36-000012-1819	дом	утилитарный	земельное хозяйство	Российская Федерация, Иркутская область, город Иркутск, территория садоводческого некоммерческого товарищества "Прибрежное 2", земельный участок 73	76,5	76,5	земли населенных пунктов	земли населенных пунктов	жилой дом			земли населенных пунктов	76,5	76,5	76,5	76,5	76,5	76,5	76,5		
г. Иркутск	18-36-000012-1819	18-36-000012-1819	земельный участок	утилитарный	земельное хозяйство	Российская Федерация, Иркутская область, город Иркутск, территория садоводческого некоммерческого товарищества "Прибрежное 2", земельный участок 72 б	500	500															

































































Район	Кадастровый номер объекта	Кадастровый номер земельного участка, на котором расположен объект	Тип (вид) объекта недвижимости (кадастровый номер участка, на котором расположен объект)	Статус объекта	Вид деятельности	Адрес	Площадь объекта, кв. м	Площадь застроенной территории, кв. м (на уровне)	Форма собственности	Категория земель	Разрешенный вид использования	Наименование ОПС	Характеристика ОПС (площадь в кв. м, материал, количество)	Вид негосударственного объекта	4000	4400	4800	5200	5600	6000	Кадастровая стоимость участка, руб.	примечание	
г. Иркутск	38.06.11101.13	38.06.11101.13	земельный участок	учетный	демошопинг	Иркутская область, Иркутский район, д. Ангары, пер. Карьер, ул. Карьерная, 4/1	54,6	54,6	-	Земли населенных пунктов	для ведения личного подсобного хозяйства	сооружение			0	0	0	54,6	54,6	54,6			
г. Иркутск	38.06.11101.350	38.06.11101.350	земельный участок	учетный	демошопинг	Иркутская область, Иркутский район, п. Карьер, ул. Карьерная, 2/1	1624	1055,6	-	Земли населенных пунктов	для ведения личного подсобного хозяйства	индивидуальный жилищный строительный			0	0	0	84,448	844,48	1055,6	444,7649		
г. Иркутск	38.06.11101.128	38.06.11101.128	земельный участок	учетный	демошопинг	Иркутская область, Иркутский район, п. Карьер, ул. Карьерная, 2/1	1590	1192,5	частная	Земли населенных пунктов	для ведения личного подсобного хозяйства				0	0	430,4935	1076,231	1192,5	1192,5	435,4333		
г. Иркутск	38.36.00002.8014	38.36.00002.8014	земельный участок	учетный	демошопинг	Иркутская область, город Иркутск, территория садоводческого некоммерческого товарищества "Озерное", 217	527	527	частная	Земли населенных пунктов	для ведения садоводства				474,3	500,65	527	527	527	527	224,0435		
г. Иркутск	38.36.00002.1620	38.36.00002.1620	земельный участок	учетный	демошопинг	Иркутская область, город Иркутск, территория садоводческого некоммерческого товарищества "Озерное", 218	1174	1174	частная	Земли населенных пунктов	для ведения садоводства				1174	1174	1174	1174	1174	1174	497,5347		
г. Иркутск	38.36.00002.928	38.36.00002.928	земельный участок	учетный	демошопинг	Иркутская область, город Иркутск, территория садоводческого некоммерческого товарищества "Озерное", 219	43,2	43,2	-	Земли населенных пунктов	для ведения садоводства					43,2	43,2	43,2	43,2	43,2	43,2	409,2634	
г. Иркутск	38.36.00002.928	38.36.00002.928	земельный участок	учетный	демошопинг	Иркутская область, город Иркутск, территория садоводческого некоммерческого товарищества "Озерное", 219	967	967	частная	Земли населенных пунктов	для ведения садоводства					628,55	676,9	967	967	967	967	409,2634	
г. Иркутск	38.36.00002.933	38.36.00002.933	земельный участок	учетный	демошопинг	Иркутская область, город Иркутск, территория садоводческого некоммерческого товарищества "Озерное", 220	1048	1048	частная	Земли населенных пунктов	для ведения садоводства					1048	1048	1048	1048	1048	1048	442,8228	
г. Иркутск	38.36.00002.10467	38.36.00002.10467	земельный участок	учетный	демошопинг	Иркутская область, город Иркутск, территория садоводческого некоммерческого товарищества "Озерное", дом 220	72,8	72,8	частная	Земли населенных пунктов	для ведения садоводства	жилой дом	2, шлакобетон			72,8	72,8	72,8	72,8	72,8	72,8		
г. Иркутск	38.36.00002.2933	38.36.00002.2933	сооружение	-	демошопинг	Иркутская область, город Иркутск, территория садоводческого некоммерческого товарищества "Озерное", 220	37,05	37,05	-	Земли населенных пунктов	сооружение				37,05	37,05	37,05	37,05	37,05	37,05			
г. Иркутск	38.36.00002.2997	38.36.00002.2997	земельный участок	учетный	демошопинг	Иркутская область, город Иркутск, территория садоводческого некоммерческого товарищества "Озерное", 221	945	945	частная	Земли населенных пунктов	для ведения садоводства					425,25	756	945	945	945	945	398,5449	
г. Иркутск	38.36.00002.10491	38.36.00002.10491	дом	учетный	демошопинг	Иркутская область, город Иркутск, территория садоводческого некоммерческого товарищества "Озерное", дом 221	177,5	177,5	частная	Земли населенных пунктов	жилой дом	2, кирпич			177,5	177,5	177,5	177,5	177,5	177,5			
г. Иркутск	38.36.00002.2997	38.36.00002.2997	сооружение	-	демошопинг	Иркутская область, город Иркутск, территория садоводческого некоммерческого товарищества "Озерное", 221	44	44	-	Земли населенных пунктов	сооружение				44	44	44	44	44	44			
г. Иркутск	38.36.00002.935	38.36.00002.935	земельный участок	учетный	демошопинг	Иркутская область, город Иркутск, территория садоводческого некоммерческого товарищества "Озерное", 222	895	895	-	Земли населенных пунктов	для ведения садоводства					223,75	895	895	895	895	895	376,9051	
г. Иркутск	38.36.00002.2935	38.36.00002.2935	дом	-	демошопинг	Иркутская область, город Иркутск, территория садоводческого некоммерческого товарищества "Озерное", 222	41,25	41,25	-	Земли населенных пунктов	жилой дом					41,25	41,25	41,25	41,25	41,25	41,25		
г. Иркутск	38.36.00002.2927	38.36.00002.2927	земельный участок	учетный	демошопинг	Иркутская область, город Иркутск, территория садоводческого некоммерческого товарищества "Озерное", 223	1192	1192	частная	Земли населенных пунктов	для ведения садоводства					1192	1192	1192	1192	1192	1192	501,1406	
г. Иркутск	38.36.00002.2927	38.36.00002.2927	дом	-	демошопинг	Иркутская область, город Иркутск, территория садоводческого некоммерческого товарищества "Озерное", 223	56	56	-	Земли населенных пунктов	жилой дом					56	56	56	56	56	56		
г. Иркутск	38.36.00002.11448	38.36.00002.11448	земельный участок	учетный	демошопинг	Иркутская область, город Иркутск, территория садоводческого некоммерческого товарищества "Озерное", 224	704	704	-	Земли населенных пунктов	для ведения садоводства					704	704	704	704	704	704	294,8352	
г. Иркутск	38.36.00002.10540	38.36.00002.10540	банк	учетный	демошопинг	Иркутская область, город Иркутск, садоводческое некоммерческое товарищество "Озерное", дом 155	20,9	20,9	частная	Земли населенных пунктов	банк	1, деревянные				20,9	20,9	20,9	20,9	20,9	20,9		
г. Иркутск	38.36.00002.11448	38.36.00002.11448	дом	-	демошопинг	Иркутская область, город Иркутск, садоводческое некоммерческое товарищество "Озерное", дом 155	95	95	-	Земли населенных пунктов	жилой дом					95	95	95	95	95	95		
г. Иркутск	38.36.00002.11448	38.36.00002.11448	дом	-	демошопинг	Иркутская область, город Иркутск, садоводческое некоммерческое товарищество "Озерное", дом 155	80,75	80,75	-	Земли населенных пунктов	жилой дом					80,75	80,75	80,75	80,75	80,75	80,75		
г. Иркутск	38.36.00002.7938	38.36.00002.7938	земельный участок	учетный	демошопинг	Иркутская область, город Иркутск, территория садоводческого некоммерческого товарищества "Озерное", 226	950	950	частная	Земли населенных пунктов	для ведения садоводства					950	950	950	950	950	950	398,145	
г. Иркутск	38.36.00002.7956	38.36.00002.7956	дом	-	демошопинг	Иркутская область, город Иркутск, территория садоводческого некоммерческого товарищества "Озерное", дом 226	67,6	67,6	частная	Земли населенных пунктов	жилой дом	2, деревянные				67,6	67,6	67,6	67,6	67,6	67,6		
г. Иркутск	38.36.00002.8121	38.36.00002.8121	банк	учетный	демошопинг	Иркутская область, г. Иркутск, Нудыбинский район, садоводческое некоммерческое товарищество "Озерное", ул. Б.И. 169	20,1	20,1	частная	Земли населенных пунктов	банк	1, деревянные				20,1	20,1	20,1	20,1	20,1	20,1		
г. Иркутск	38.36.00002.5910	38.36.00002.5910	земельный участок	учетный	демошопинг	Иркутская область, город Иркутск, территория садоводческого некоммерческого товарищества "Озерное", 227	694	694	частная	Земли населенных пунктов	для ведения садоводства					693,15	618,354	687,09	694	694	694	289,8075	
г. Иркутск	38.36.00002.5910	38.36.00002.5910	дом	-	демошопинг	Иркутская область, город Иркутск, территория садоводческого некоммерческого товарищества "Озерное", 227	86,4	86,4	-	Земли населенных пунктов	жилой дом					86,4	86,4	86,4	86,4	86,4	86,4		
г. Иркутск	38.36.00002.6323	38.36.00002.6323	дом	-	демошопинг	Иркутская область, город Иркутск, территория садоводческого некоммерческого товарищества "Озерное", дом 228	18,9	18,9	-	Земли населенных пунктов	жилой дом	1, рубленые				18,9	18,9	18,9	18,9	18,9	18,9		
г. Иркутск	38.36.00002.6323	38.36.00002.6323	дом	-	демошопинг	Иркутская область, г. Иркутск, Нудыбинский район, садоводческое некоммерческое товарищество "Озерное", ул. Б.И. 13	96,25	96,25	-	Земли населенных пунктов	жилой дом					96,25	96,25	96,25	96,25	96,25	96,25		
г. Иркутск	38.06.11101.01	38.06.11101.01	земельный участок	учетный	демошопинг	Иркутская область, Иркутский район, в.п. Карьер по ул. Карьерная, 5/1	1114	222,8	частная	Земли населенных пунктов	для ведения личного подсобного хозяйства	под жилую застройку (индивидуальный)			0	66,66176	83,372	104,139	189,38	222,8	305,0912		
г. Иркутск	38.06.11101.02	38.06.11101.02	земельный участок	учетный	демошопинг	Иркутская область, Иркутский район, в.п. Карьер, ул. Карьерная, 5/1	929	139,35	-	Земли населенных пунктов	для ведения личного подсобного хозяйства	под индивидуальную жилищную застройку			0	0	22,296	55,74	139,35	254,4252			
г. Иркутск	38.06.11020.179	38.06.11020.179	земельный участок	учетный	демошопинг	Иркутская область, город Иркутск, территория садоводческого некоммерческого товарищества "Озерное", 230	1234	1234	-	Земли населенных пунктов	для ведения садоводства					740,4	935,5	1221,06	1234	1234	1234		
г. Иркутск	38.06.10200.179	38.06.10200.179	дом	-	демошопинг	Иркутская область, город Иркутск, территория садоводческого некоммерческого товарищества "Озерное", 230	60	60	-	Земли населенных пунктов	жилой дом					60	60	60	60	60	60		
г. Иркутск	38.36.00002.1274	38.36.00002.1274	земельный участок	учетный	демошопинг	Иркутская область, город Иркутск, территория садоводческого некоммерческого товарищества "Озерное", 231	1289	1289	-	Земли населенных пунктов	для ведения личного подсобного хозяйства					1289	1289	1289	1289	1289	1289	539,583	
г. Иркутск	38.36.00002.1274	38.36.00002.1274	дом	-	демошопинг	Иркутская область, город Иркутск, территория садоводческого некоммерческого товарищества "Озерное", 231	59,5	59,5	-	Земли населенных пунктов	жилой дом					59,5	59,5	59,5	59,5	59,5	59,5		
г. Иркутск	38.06.00000.6562	38.06.00000.6562	земельный участок	учетный	демошопинг	Иркутская область, город Иркутск, территория садоводческого некоммерческого товарищества "Озерное", 232	1054	1054	частная	Земли сельскохозяйственного назначения	для садоводства					790,5	948,6	1001,3	1032,92	1054	1054	163,6335	
г. Иркутск	38.36.00002.10567	38.06.00000.6562	дом	-	демошопинг	Иркутская область, город Иркутск, территория садоводческого некоммерческого товарищества "Озерное", дом 232	56,2	56,2	частная	Земли сельскохозяйственного назначения	жилой дом	2, деревянные				56,2	56,2	56,2	56,2	56,2	56,2		
г. Иркутск	38.06.11418.121	38.06.11418.121	земельный участок	учетный	демошопинг	Иркутская область, город Иркутск, территория садоводческого некоммерческого товарищества "Озерное", 233	825	825	частная	Земли населенных пунктов	для ведения садоводства	под жилую застройку (индивидуальный)				618,75	783,75	825	825	825	825	269,2718	
г. Иркутск	38.06.11418.121	38.06.11418.121	дом	-	демошопинг	Иркутская область, город Иркутск, территория садоводческого некоммерческого товарищества "Озерное", 233	35	35	-	Земли населенных пунктов	жилой дом					35	35	35	35	35	35		
г. Иркутск	38.06.11418.3523	38.06.11418.3523	земельный участок	учетный	демошопинг	Иркутская область, г. Иркутск, Нудыбинский район, садоводческое некоммерческое товарищество "Озерное", участок № 169	919	919	-	Земли населенных пунктов	для ведения садоводства					505,45	744,39	827,1	919	919	919	299,9524	
г. Иркутск	38.06.11418.3523	38.06.11418.3523	дом	-	демошопинг	Иркутская область, г. Иркутск, Нудыбинский район, садоводческое некоммерческое товарищество "Озерное", участок № 169	126,5	126,5	частная	Земли населенных пунктов	жилой дом	2, кирпич				126,5	126,5	126,5	126,5	126,5	126,5		





Район	Кадастровый номер объекта	Кадастровый номер земельного участка, на котором расположен объект	Тип (вид) объекта (земельный участок, здание (сооружение) или, податомеем (сети))	Статус объекта	Вид деятельности	Адрес	Площадь объекта, кв. м	Площадь застроенной территории, кв. м (в т.ч. в м.п. (в урб.))	Форма собственности	Категория земель	Разрешенный вид использования	Наименование ОПС	Характеристика ОПС (включая площадь, материал, количество)	Вид негосударственной собственности	4000	4400	4800	5200	5600	6000	Кадастровая стоимость участка, руб.	примечание	
г. Иркутск	38-36-00001-34600	38-36-00001-134600	земельный участок	утильный	домовладение	Иркутская область, город Иркутск, Свердловский район, садоводческое товарищество "Елизаровское", участок № 158	547	547	частная	Земли населенных пунктов	Для ведения садоводства	-	-	-	547	547	547	547	547	547	268,6372		
г. Иркутск	38-36-00001-34611	38-36-00001-134611	земельный участок	утильный	домовладение	Иркутская область, город Иркутск, Свердловский район, садоводческое товарищество "Елизаровское", участок № 157	392	392	частная	Земли населенных пунктов	Для ведения садоводства	-	-	-	392	392	392	392	392	392	193,4324		
г. Иркутск	38-36-00001-34607	38-36-00001-134607	земельный участок	утильный	домовладение	Иркутская область, город Иркутск, Свердловский район, садоводческое товарищество "Елизаровское", участок № 160	740	740	частная	Земли населенных пунктов	Для ведения садоводства	-	-	-	740	740	740	740	740	740	366,7588		
г. Иркутск	38-36-00001-34599	38-36-00001-134599	земельный участок	утильный	домовладение	Иркутская область, город Иркутск, Свердловский район, садоводческое товарищество "Елизаровское", участок № 161	545	545	частная	Земли населенных пунктов	Для ведения садоводства	-	-	-	545	545	545	545	545	545	271,9986		
г. Иркутск	38-36-00000-11061	38-36-00000-011061	земельный участок	утильный	железнодорожный транспорт	Иркутская область, г. Иркутск	91512	91512	частная	Земли населенных пунктов	-	-	-	-	82361	83276	85106	86938	88787	91512	199488,8		
г. Иркутск	38-36-00000-11065	38-36-00000-011065	строение	-	инфраструктура	Иркутская область, г. Иркутск	1002,5	1002,5	строение	Земли населенных пунктов	строение	-	-	-	0	0	12	12	404	1002,5	5шт		
г. Иркутск	38-36-00001-38239	38-36-00001-138239	земельный участок	утильный	инфраструктура	Иркутская область, городской округ город Иркутск, город Иркутск	2807	2807	строение	Земли населенных пунктов	зем. здание	Иркутск	Иркутск	металл	2807	2807	2807	2807	2807	2807	2807	66010,21	
г. Иркутск	38-36-00001-31264	38-36-00001-138239	земельное здание	утильный	административное	Иркутская область, г. Иркутск	227,4	227,4	строение	Земли населенных пунктов	зем. здание	Иркутск	Иркутск	металл	0	227,4	227,4	227,4	227,4	227,4	227,4		
г. Иркутск	38-36-00001-23868	38-36-00001-13868	земельный участок	утильный	инфраструктура	Иркутская область, г. Иркутск, Октябрьский район, остров Кюмьш	15484	15484	строение	Земли населенных пунктов	Для благоустройства	-	-	-	15484	15484	15484	15484	15484	15484	7462,669		
г. Иркутск	38-36-00001-28240	38-36-00001-138240	земельный участок	утильный	инфраструктура	Иркутская область, городской округ город Иркутск, город Иркутск	8145	8145	строение	Земли населенных пунктов	Для благоустройства	-	-	-	8145	8145	8145	8145	8145	8145	3925,564		
г. Иркутск	38-36-00001-28238	38-36-00001-138238	земельный участок	утильный	инфраструктура	Иркутская область, городской округ город Иркутск, город Иркутск	54055	54055	строение	Земли населенных пунктов	Для благоустройства	-	-	-	53515	54055	54055	54055	54055	54055	26052,35		
г. Иркутск	38-36-00001-23375	38-36-00001-123375	земельный участок	утильный	инфраструктура	Иркутская область, г. Иркутск, Октябрьский район, остров Кюмьш	74606	74606	строение	Земли населенных пунктов	Для благоустройства	-	-	-	74606	74606	74606	74606	74606	74606	35957,11		
г. Иркутск	38-36-00001-30373	38-36-00001-130372	земельный участок	утильный	магистральное	Иркутская область, г. Иркутск	21356	19330	частная	Земли населенных пунктов	под строительство дорожной или железной дороги	-	-	-	15942	16580	17005	17400	18493	19330	50742,8		
г. Иркутск	38-36-00004-15953	38-36-00004-015953	земельный участок	утильный	инфраструктура	Иркутская область, г. Иркутск, Октябрьский район, остров Кюмьш	23546	23546	строение	Земли населенных пунктов	Для благоустройства	-	-	-	21191	23546	23546	23546	23546	23546	12373,42		
г. Иркутск	38-36-00004-14475	38-36-00004-014475	земельный участок	утильный	инфраструктура	Иркутская область, г. Иркутск, Октябрьский район, остров Кюмьш	57597	57597	строение	Земли населенных пунктов	Для благоустройства	-	-	-	23039	30226	34558	51837	54717	57597	30787,22		
г. Иркутск	38-36-00004-14475	38-36-00004-014475	строение	-	инфраструктура	Иркутская область, г. Иркутск, Октябрьский район, остров Кюмьш	89	89	строение	Земли населенных пунктов	строение	-	-	-	29	29	29	29	89	89	89		
г. Иркутск	38-36-00004-13930	38-36-00004-013930	земельный участок	утильный	спорт	Иркутская обл., г. Иркутск, в Кировском районе на острове Кюмьш	13758	13758	строение	Земли населенных пунктов	спорт	-	-	-	8943	12382	13345	13483	13620	13758	7229,829		
г. Иркутск	38-36-00004-22727	38-36-00004-012727	земельный участок	утильный	инфраструктура	Иркутская обл., г. Иркутск, в Кировском районе на острове Кюмьш	1776	1776	строение	Земли населенных пунктов	Для благоустройства	-	-	-	0	0	0	0	1776	1776	1776	933,288	
г. Иркутск	38-36-00004-754	38-36-00004-01754	земельный участок	утильный	железнодорожный транспорт	Иркутская область, г. Иркутск	4180	4180	строение	Земли населенных пунктов	железнодорожный транспорт	-	-	-	0	0	0	0	3344	4180	13133,18		
г. Иркутск	38-36-00000-2139	38-36-00000-0139	земельный участок	утильный	инфраструктура	Иркутская область, г. Иркутск, Кировский и Октябрьский районы на о. Кюмьш	19018	19018	строение	Земли населенных пунктов	Для благоустройства	-	-	-	13302	14263,5	17118	17497	18007	19018	12932,24		
г. Иркутск	38-36-00004-15072	38-36-00004-015072	земельный участок	утильный	инфраструктура	Иркутская область, г. Иркутск, Кировский район, о. Кюмьш	106869	106869	строение	Земли населенных пунктов	Для благоустройства	-	-	-	99388	100457	101526	103663	106869	106869	106869,66		
г. Иркутск	38-36-00004-1991	38-36-00004-01991	земельный участок	утильный	административное	Иркутская область, г. Иркутск, Кировский район, остров Кюмьш	344	344	строение	Земли населенных пунктов	для эксплуатации административного здания	-	-	-	172	292,5	344	344	344	344	2001,2003		
г. Иркутск	38-36-00004-1808	38-36-00004-01808	земельный участок	утильный	спорт	Иркутская область, г. Иркутск, Кировский район, остров Кюмьш	60	60	строение	Земли населенных пунктов	спорт	-	-	-	0	60	60	60	60	60	60		
г. Иркутск	38-36-00004-1808	38-36-00004-01808	земельный участок	утильный	спорт	Иркутская область, г. Иркутск, Кировский район, остров Кюмьш	776	776	строение	Земли населенных пунктов	спорт	-	-	-	132	621	776	776	776	776	425,7446		
г. Иркутск	38-36-00004-1710	38-36-00004-01710	земельный участок	утильный	спорт/питание	Российская Федерация, Иркутская область, городской округ город Иркутск, город Иркутск, остров Кюмьш, участок №17	2615	2615	строение	Земли населенных пунктов	Основной вид разрешенного использования: "Спортивный комплекс"	-	-	-	1046	1961	2615	2615	2615	2615	2615	1442,016	
г. Иркутск	38-36-00004-23930	38-36-00004-01710	склад	утильный	склад	Российская Федерация, Иркутская область, городской округ город Иркутск, город Иркутск, остров Кюмьш, строение 17а	49,8	49,8	строение	Земли населенных пунктов	склад	Иркутск	Иркутск	металл	49,8	49,8	49,8	49,8	49,8	49,8	49,8		
г. Иркутск	38-36-00004-22410	38-36-00004-012410	земельный участок	утильный	питание	Иркутская область, г. Иркутск, Кировский район, парк острова Юмьш	863	863	строение	Земли населенных пунктов	Общественное питание	-	-	-	863	863	863	863	863	863	3396,768		
г. Иркутск	38-36-00004-20811	38-36-00004-012410	земельное здание	утильный	питание	Российская Федерация, Иркутская область, городской округ город Иркутск, город Иркутск, остров Кюмьш, строение 8	976	976	строение	Земли населенных пунктов	Нормальное здание	Иркутск	Иркутск	металл	976	976	976	976	976	976	976		
г. Иркутск	38-36-00004-755	38-36-00004-01755	земельный участок	утильный	магистральное	Иркутская обл., г. Иркутск, в Кировском районе, на острове Кюмьш	600	600	строение	Земли населенных пунктов	под эксплуатацию кафе-закусочной	-	-	-	600	600	600	600	600	600	2339,412		
г. Иркутск	38-36-00004-2097	38-36-00004-012097	земельный участок	утильный	для эксплуатации	Иркутская обл., г. Иркутск, в Кировском районе, на острове Кюмьш	216	216	строение	Земли населенных пунктов	для эксплуатации кафе-закусочной	-	-	-	216	216	216	216	216	216	216		
г. Иркутск	38-36-00004-2097	38-36-00004-012097	строение	-	инфраструктура	Иркутская область, г. Иркутск, Кировский район, о. Кюмьш	5689	5689	строение	Земли населенных пунктов	для эксплуатации танго-клуба	-	-	-	4949	3413	5689	5689	5689	5689	21518,72		
г. Иркутск	38-36-00001-29	38-36-00001-0129	земельный участок	утильный	домовладение	Иркутская обл., г. Иркутск, в Нудыбинском районе на острове "Комсомольский"	107947	107947	строение	Земли населенных пунктов	для садоводства	-	-	-	102950	105788	107947	107947	107947	107947	51617,2	Комсомольский, весь остров под накатом	
г. Иркутск	38-36-00001-21223	38-36-00001-01223	земельный участок	утильный	домовладение	Иркутская область, г. Иркутск, Нудыбинский район, садоводческое некоммерческое товарищество "Ангара", ул. Кюмьш, 59	518	518	строение	Земли населенных пунктов	Для ведения садоводства	-	-	-	10	249	363	518	518	518	273,7614		
г. Иркутск	38-36-00001-21223	38-36-00001-01223	дом	-	домовладение	Иркутская область, г. Иркутск, Нудыбинский район, садоводческое некоммерческое товарищество "Ангара", ул. Кюмьш, 59	96	96	строение	Земли населенных пунктов	жилой дом	-	-	-	96	96	96	96	96	96	96		
г. Иркутск	38-36-00001-28307	38-36-00001-018307	земельный участок	утильный	домовладение	Российская Федерация, Иркутская область, город Иркутск, остров Комсомольский (Либи), 395	2553	2553	строение	Земли населенных пунктов	Для ведения садоводства	-	-	-	511	536	658	2476	2553	2553	1354,469		
г. Иркутск	38-36-00001-28307	38-36-00001-018307	дом	утильный	домовладение	Российская Федерация, Иркутская область, город Иркутск, остров Комсомольский (Либи), 395	242,1	242,1	строение	Земли населенных пунктов	жилой дом	-	-	-	0	0	0	242,1	242,1	242,1			
г. Иркутск	38-36-00001-28307	38-36-00001-018307	дом	утильный	домовладение	Российская Федерация, Иркутская область, город Иркутск, остров Комсомольский (Либи), 395	121,5	121,5	строение	Земли населенных пунктов	жилой дом	-	-	-	0	0	0	121,5	121,5	121,5			
г. Иркутск	38-36-00001-28307	38-36-00001-018307	баня	утильный	домовладение	Российская Федерация, Иркутская область, город Иркутск, остров Комсомольский (Либи), 395	127,9	127,9	строение	Земли населенных пунктов	Нормальное здание	Иркутск	Иркутск	металл	127,9	127,9	127,9	127,9	127,9	127,9			
г. Иркутск	38-36-00001-21247	38-36-00001-01247	строение	-	домовладение	Российская Федерация, Иркутская область, город Иркутск, остров Комсомольский (Либи), 395	86,75	86,75	строение	Земли населенных пунктов	строение	-	-	-	0	0	0	86,75	86,75	86,75	5шт		
г. Иркутск	38-36-00001-21247	38-36-00001-01247	земельный участок	утильный	домовладение	Иркутская область, г. Иркутск, Нудыбинский район, садоводческое некоммерческое товарищество "Ангара", ул. Кюмьш, 53	518	518	строение	Земли населенных пунктов	Для ведения садоводства	-	-	-	0	0	104	518	518	518	275,6071		
г. Иркутск	38-36-00001-21247	38-36-00001-01247	дом	-	домовладение	Иркутская область, г. Иркутск, Нудыбинский район, садоводческое некоммерческое товарищество "Ангара", ул. Кюмьш, 53	42	42	строение	Земли населенных пунктов	жилой дом	-	-	-	0	0	0	42	42	42	42		
г. Иркутск	38-36-00001-21247	38-36-00001-01247	строение	-	домовладение	Иркутская область, г. Иркутск, Нудыбинский район, садоводческое некоммерческое товарищество "Ангара", ул. Кюмьш, 53	45	45	строение	Земли населенных пунктов	строение	-	-	-	0	0	0	45	45	45			
г. Иркутск	38-36-00001-21549	38-36-00001-01549	земельный участок	утильный	домовладение	Иркутская область, г. Иркутск, Нудыбинский район, садоводческое некоммерческое товарищество "Ангара", ул. Кюмьш, № 51	564	564	строение	Земли населенных пунктов	Для ведения садоводства	-	-	-	0	0	564	564	564	564	301,0954		
г. Иркутск	38-36-00001-21549	38-36-00001-01549	дом	-	домовладение	Иркутская область, г. Иркутск, Нудыбинский район, садоводческое некоммерческое товарищество "Ангара", ул. Кюмьш, № 51	56	56	строение	Земли населенных пунктов	жилой дом	-	-	-	0	0	56	56	56	56	56		
г. Иркутск	38-36-00001-21466	38-36-00001-01466	земельный участок	утильный	домовладение	Иркутская область, г. Иркутск, Нудыбинский район, садоводческое некоммерческое товарищество "Ангара", ул. Кюмьш, № 49	600	600	строение	Земли населенных пунктов	Для ведения садоводства	-	-	-	0	0	96	120	600	600	321,228		
г. Иркутск	38-3																						











































Приложение 2.3.5/3.5 Нижний бьеф, Реестр объектов Боханского района



Район	Кадастровый номер объекта	Кадастровый номер участка, на котором расположен объект	Тип (вид) объекта	Вид деятельности	Адрес	Площадь объекта, кв.м	Площадь застройки, кв.м	Длина в зоне застройки (для линейных объектов), м	Форма собственности	Категория земель	Разрешенный вид использования	Наименование ОКСа	Характеристика ОКСа (этажность, материал, количество)	Вид негативного воздействия	3600	4000	4400	4800	5200	5600	6000
Боханский	85:03:060902:77	85:03:060902:77	земельный участок	сельскохозяйственное	Иркутская область, Боханский район, поле "Паберега"	848725	299501,5		частная	Земли сельскохозяйственного назначения	Для ведения сельского хозяйства			загрязнение		0	2995,015	29950,15	59900,3	179700,9	299502
Боханский	85:03:060902:71	85:03:060902:71	земельный участок	домохозяйство	Иркутская область, Боханский район, массив "У дороги"	143000	17934		частная	Земли сельскохозяйственного назначения	Для ведения личного подсобного хозяйства			загрязнение		0	0	0	0	2690,1	17934
Боханский	85:03:060902:69	85:03:060902:69	земельный участок	домохозяйство	Иркутская область, Боханский район, массив "У дороги"	143000	21831,04		частная	Земли сельскохозяйственного назначения	Для ведения личного подсобного хозяйства			загрязнение		0	0	436,6208	4366,208	9823,968	21831
Боханский	85:03:060501:5	85:03:060501:5	земельный участок	домохозяйство	обл. Иркутская, р-н Боханский, д. Усолье-Жилкино, ул. Верхняя, дом 10	2000	2000			Земли населённых пунктов	Для ведения личного подсобного хозяйства			загрязнение		0	200	1000	1800	2000	2000
Боханский	85:03:060501:23	85:03:060501:5	жилой дом	домохозяйство	Иркутская область, р-н Боханский, с. Усолье-Жилкино, ул. Верхняя, д. 10	155,5	155,5			Земли населённых пунктов	-	жилой дом	2, деревянные	загрязнение		0	0	155,5	155,5	155,5	155,5
Боханский		85:03:060501:5	сооружение	домохозяйство	Иркутская область, р-н Боханский, с. Усолье-Жилкино, ул. Верхняя, д. 10	85,5	85,5			Земли населённых пунктов	-	сооружение		загрязнение		0	0	0	85,5	85,5	85,5
Боханский	85:03:060501:6	85:03:060501:6	земельный участок	домохозяйство	Иркутская обл., р-н Боханский, д. Усолье-Жилкино, ул. Верхняя, дом 10 А	1724	1724			Земли населённых пунктов	Для ведения личного подсобного хозяйства			загрязнение		0	0	0	0	775,8	1724
Боханский		85:03:060501:6	жилой дом	домохозяйство	Иркутская обл., р-н Боханский, д. Усолье-Жилкино, ул. Верхняя, дом 10 А	32,5	32,5			Земли населённых пунктов	-	жилой дом		загрязнение		0	0	0	0	0	32,5
Боханский	85:03:060401:174	85:03:060401:174	земельный участок	домохозяйство	Иркутская область, Боханский район, д. Усолье - Жилкино, ул. Верхняя, д. 1А	2727	2727		частная	Земли населённых пунктов	Для ведения личного подсобного хозяйства			загрязнение		0	54,54	681,75	1418,04	2317,95	2727
Боханский	85:03:060501:141	85:03:060401:174	жилой дом	домохозяйство	Российская Федерация, Иркутская область, Боханский район, Муниципальное образование "Александровское", д. Усолье-Жилкино, ул. Верхняя, д. 1 А	100,9	100,9		частная	Земли населённых пунктов	-	жилой дом	2, деревянные	загрязнение		0	0	100,9	100,9	100,9	100,9
Боханский	85:03:060501:14	85:03:060501:14	земельный участок	домохозяйство	Иркутская обл., р-н Боханский, д. Усолье-Жилкино, ул. Верхняя, дом 2	2000	2000		частная	Земли населённых пунктов	Для ведения личного подсобного хозяйства			загрязнение		0	0	600	1400	2000	2000
Боханский	85:03:060501:143	85:03:060501:14	жилой дом	домохозяйство	Российская Федерация, Иркутская область, Боханский район, д. Усолье-Жилкино, ул. Верхняя д. 2	56,8	56,8		частная	Земли населённых пунктов	-	жилой дом	1, деревянные	загрязнение		0	0	56,8	56,8	56,8	56,8
Боханский	85:03:060501:20	85:03:060501:20	земельный участок	домохозяйство	Иркутская область, Боханский район, д. Усолье-Жилкино, ул. Верхняя, д. 3	2000	2000		частная	Земли населённых пунктов	Для ведения личного подсобного хозяйства			загрязнение		0	0	600	1400	2000	2000
Боханский	85:03:060501:142	85:03:060501:20	жилой дом	домохозяйство	Российская Федерация, Иркутская область, Боханский район, деревня Усолье-Жилкино, ул. Верхняя, д. 3	39,4	39,4		частная	Земли населённых пунктов	-	жилой дом	1, деревянные	загрязнение		0	0	39,4	39,4	39,4	39,4
Боханский	85:03:060902:72	85:03:060902:72	земельный участок	домохозяйство	обл. Иркутская, р-н Боханский, д. Жилкино, массив "У дороги"	143000	7702,24		частная	Земли сельскохозяйственного назначения	Для ведения личного подсобного хозяйства			загрязнение		0	0	0	0	0	7702,24
Боханский	85:03:060501:9	85:03:060501:9	земельный участок	домохозяйство	Иркутская обл., р-н Боханский, д. Усолье-Жилкино, ул. Верхняя, дом 4	1576	1576			Земли населённых пунктов	Для ведения личного подсобного хозяйства			загрязнение		0	0	630,4	1497,2	1576	1576
Боханский	85:03:060501:31	85:03:060501:9	жилой дом	домохозяйство	Иркутская область, Боханский район, д. Усолье-Жилкино, ул. Верхняя, д. 4	41,7	41,7		частная	Земли населённых пунктов	-	жилой дом	1, смешанные	загрязнение		0	0	41,7	41,7	41,7	41,7
Боханский	85:03:060501:18	85:03:060501:18	земельный участок	домохозяйство	Иркутская область, Боханский район, д. Усолье-Жилкино, ул. Верхняя, д. 5А	2000	2000			Земли населённых пунктов	Для ведения личного подсобного хозяйства			загрязнение		0	0	300	900	1800	2000
Боханский		85:03:060501:18	жилой дом	домохозяйство	Иркутская область, Боханский район, д. Усолье-Жилкино, ул. Верхняя, д. 5А	33	33			Земли населённых пунктов	-	жилой дом		загрязнение		0	0	0	33	33	33
Боханский	85:03:060501:11	85:03:060501:11	земельный участок	домохозяйство	Иркутская обл., р-н Боханский, д. Усолье-Жилкино, ул. Верхняя, дом 6	2923	2923		частная	Земли населённых пунктов	Для ведения личного подсобного хозяйства			загрязнение		0	0	438,45	1315,35	2046,1	2923
Боханский	85:03:060501:24	85:03:060501:11	жилой дом	домохозяйство	Иркутская область, р-н Боханский, с. Усолье-Жилкино, ул. Верхняя, д. 6	44,3	44,3		частная	Земли населённых пунктов	-	жилой дом	1, деревянные	загрязнение		0	0	44,3	44,3	44,3	44,3
Боханский	85:03:060501:16	85:03:060501:16	земельный участок	домохозяйство	Иркутская область, Боханский район, д. Усолье-Жилкино, ул. Верхняя, дом 7	2255	2255		частная	Земли населённых пунктов	Для ведения личного подсобного хозяйства			загрязнение		0	0	405,9	902	1465,75	2255
Боханский	85:03:060501:34	85:03:060501:16	жилой дом	домохозяйство	Иркутская область, р-н Боханский, с. Усолье-Жилкино, ул. Верхняя, д. 7	44	44		частная	Земли населённых пунктов	-	жилой дом	1, деревянные	загрязнение		0	0	44	44	44	44
Боханский		85:03:060501:16	сооружение	домохозяйство	Иркутская область, р-н Боханский, с. Усолье-Жилкино, ул. Верхняя, д. 7	33	33			Земли населённых пунктов	-	сооружение		загрязнение		0	0	33	33	33	33
Боханский	85:03:060501:12	85:03:060501:12	земельный участок	домохозяйство	Иркутская обл., р-н Боханский, д. Усолье-Жилкино, ул. Верхняя, дом 8	1992	1992		частная	Земли населённых пунктов	Для ведения личного подсобного хозяйства			загрязнение		0	159,36	597,6	1394,4	1892,4	1992
Боханский	85:03:060501:33	85:03:060501:12	жилой дом	домохозяйство	Российская Федерация, Иркутская область, Боханский район, д. Усолье-Жилкино, ул. Верхняя, д. 8	27,9	27,9		частная	Земли населённых пунктов	-	жилой дом	1, деревянные	загрязнение		0	27,9	27,9	27,9	27,9	27,9
Боханский	85:03:060501:22	85:03:060501:22	земельный участок	домохозяйство	Иркутская область, Боханский район, д. Усолье-Жилкино, ул. Верхняя, д. 9	2000	2000			Земли населённых пунктов	Для ведения личного подсобного хозяйства			загрязнение		0	500	1500	1940	2000	2000

Район	Кадастровый номер объекта	Кадастровый номер участка, на котором расположен объект	Тип (вид) объекта	Вид деятельности	Адрес	Площадь объекта, кв.м	Площадь застройки, кв.м	Длина в зоне застройки (для линейных объектов), м	Форма собственности	Категория земель	Разрешенный вид использования	Наименование ОКСа	Характеристика ОКСа (этажность, материал, количество)	Вид негативного воздействия	3600	4000	4400	4800	5200	5600	6000
Боханский		85:03:060501:22	жилой дом	домохозяйство	Иркутская область, Боханский район, д. Усолье-Жилкино, ул. Верхняя, д. 9	20	20			Земли населённых пунктов	-	жилой дом		загрязнение		0	20	20	20	20	20
Боханский	85:03:000000:1539	85:03:000000:1539	земельный участок	энергетика	Иркутская область, Боханский район, с. Усолье-Жилкино	99	99			Земли населённых пунктов	Для эксплуатации сооружения Электрическая сеть 0,4 кв с. Жилино			загрязнение		0	0	99	99	99	99
Боханский	85:03:060501:15	85:03:060501:15	земельный участок	домохозяйство	Иркутская обл., р-н Боханский, д. Усолье-Жилкино, ул. Верхняя, дом 11	2000	2000			Земли населённых пунктов	Для ведения личного подсобного хозяйства			загрязнение		0	500	1300	1900	2000	2000
Боханский	85:03:060501:26	85:03:060501:15	жилой дом	домохозяйство	Иркутская область, р-н Боханский, д. Усолье-Жилкино, ул. Верхняя, д. 11	26,5	26,5		частная	Земли населённых пунктов	-	жилой дом	1, деревянные	загрязнение		0	26,5	26,5	26,5	26,5	26,5
Боханский		85:03:060501:15	сооружение	домохозяйство	Иркутская область, р-н Боханский, д. Усолье-Жилкино, ул. Верхняя, д. 11	129	129			Земли населённых пунктов	-	сооружение		загрязнение		0	129	129	129	129	129
Боханский	85:03:060501:29	85:03:060501:29	земельный участок	домохозяйство	Иркутская область, Боханский район, с. Усолье-Жилкино, ул. Верхняя, д. 11 а	3370	3370		частная	Земли населённых пунктов	Для ведения личного подсобного хозяйства			загрязнение		0	572,9	1011	1853,5	2696	3370
Боханский		85:03:060501:29	жилой дом	домохозяйство	Иркутская область, Боханский район, с. Усолье-Жилкино, ул. Верхняя, д. 11 а	39	39			Земли населённых пунктов	-	жилой дом		загрязнение		0	39	39	39	39	39
Боханский	85:03:060501:10	85:03:060501:10	земельный участок	домохозяйство	Иркутская обл., р-н Боханский, д. Усолье-Жилкино, ул. Верхняя, дом 12	4336	4336			Земли населённых пунктов	Для ведения личного подсобного хозяйства			загрязнение		0	433,6	1084	2168	3035,2	4336
Боханский		85:03:060501:10	жилой дом	домохозяйство	Иркутская обл., р-н Боханский, д. Усолье-Жилкино, ул. Верхняя, дом 12	74,75	74,75			Земли населённых пунктов	-	жилой дом		загрязнение		0	74,75	74,75	74,75	74,75	74,75
Боханский		85:03:060501:10	сооружение	домохозяйство	Иркутская обл., р-н Боханский, д. Усолье-Жилкино, ул. Верхняя, дом 12	57	57			Земли населённых пунктов	-	сооружение		загрязнение		0	57	57	57	57	57
Боханский			сооружение	домохозяйство		78	78			Земли населённых пунктов	-	сооружение		загрязнение		0	0	0	0	0	78
Боханский	85:03:060501:21	85:03:060501:21	земельный участок	домохозяйство	Иркутская область, Боханский район, с. Усолье-Жилкино, ул. Верхняя, д. 14	1556	1556		частная	Земли населённых пунктов	Для ведения личного подсобного хозяйства			загрязнение		0	0	108,92	1244,8	1556	1556
Боханский		85:03:060501:21	жилой дом	домохозяйство	Иркутская область, Боханский район, с. Усолье-Жилкино, ул. Верхняя, д. 14	61,75	61,75			Земли населённых пунктов	-	жилой дом		загрязнение		0	0	0	0	61,75	61,75
Боханский	85:03:060501:28		жилой дом	домохозяйство	Иркутская область, р-н Боханский, с. Усолье-Жилкино, ул. Верхняя, д. 13	34,8	34,8		частная	Земли населённых пунктов	-	жилой дом	1, деревянные	загрязнение		0	0	34,8	34,8	34,8	34,8
Боханский			сооружение	домохозяйство		109,5	109,5			Земли населённых пунктов	-	сооружение		загрязнение		0	0	60	109,5	109,5	109,5
Боханский	85:03:060501:19	85:03:060501:19	земельный участок	домохозяйство	Иркутская область, Боханский район, д. Усолье-Жилкино, ул. Верхняя, д. 1	2000	2000		частная	Земли населённых пунктов	Для ведения личного подсобного хозяйства			загрязнение		0	0	0	0	0	2000
Боханский	85:03:060501:25	85:03:060501:19	жилой дом	домохозяйство	Иркутская область, р-н Боханский, с. Усолье-Жилкино, ул. Верхняя, д. 1	35,6	35,6		частная	Земли населённых пунктов	-	жилой дом	1, деревянные	загрязнение		0	0	0	0	0	35,6
Боханский			жилой дом	домохозяйство	Иркутская область, р-н Боханский, с. Усолье-Жилкино, ул. Верхняя, д. 17	104,5	104,5			Земли населённых пунктов	-	жилой дом		загрязнение		0	0	0	0	0	104,5
Боханский			жилой дом	домохозяйство	Иркутская область, р-н Боханский, с. Усолье-Жилкино, ул. Верхняя, д. 18	60	60			Земли населённых пунктов	-	жилой дом		загрязнение		0	0	0	0	60	60
Боханский			жилой дом	домохозяйство	Иркутская область, р-н Боханский, с. Усолье-Жилкино, ул. Верхняя, д. 19	67,5	67,5			Земли населённых пунктов	-	жилой дом		загрязнение		0	0	67,5	67,5	67,5	67,5
Боханский			жилой дом	домохозяйство	Иркутская область, р-н Боханский, с. Усолье-Жилкино, ул. Верхняя, д. 20	52,5	52,5			Земли населённых пунктов	-	жилой дом		загрязнение		0	52,5	52,5	52,5	52,5	52,5
Боханский			сооружение	домохозяйство		97	97			Земли населённых пунктов	-	сооружение		загрязнение		0	0	49	97	97	97
Боханский	85:03:060501:13	85:03:060501:13	земельный участок	домохозяйство	Иркутская обл., р-н Боханский, д. Усолье-Жилкино, ул. Верхняя, дом 22	2000	2000			Земли населённых пунктов	Для ведения личного подсобного хозяйства			загрязнение		0	500	1400	2000	2000	2000
Боханский		85:03:060501:13	жилой дом	домохозяйство	Иркутская обл., р-н Боханский, д. Усолье-Жилкино, ул. Верхняя, дом 22	84,5	84,5			Земли населённых пунктов	-	жилой дом		загрязнение		0	0	84,5	84,5	84,5	84,5
Боханский	85:03:000000:1321	85:03:000000:1321	земельный участок	домохозяйство	Иркутская область, Боханский район, д. Усолье-Жилкино, ул. Верхняя, д. 23	2000	2000			Земли населённых пунктов	Для ведения личного подсобного хозяйства			загрязнение		8	1100	2000	2000	2000	2000
Боханский	85:03:060401:38	85:03:060401:38	земельный участок	домохозяйство	Иркутская область, Боханский район, д. Усолье-Жилкино, ул. Нижняя, д. 17	4390	1756		частная	Земли населённых пунктов	Для ведения личного подсобного хозяйства			загрязнение		0	0	0	0	0	1756
Боханский		85:03:060401:38	сооружение	домохозяйство	Иркутская область, Боханский район, д. Усолье-Жилкино, ул. Нижняя, д. 17	60	60			Земли населённых пунктов	-	сооружение		загрязнение		0	0	0	0	0	60
Боханский	85:03:060401:37	85:03:060401:37	земельный участок	домохозяйство	Иркутская область, Боханский район, д. Усолье-Жилкино, ул. Нижняя, 3 А	2000	1700			Земли населённых пунктов	Для ведения личного подсобного хозяйства			загрязнение		0	0	0	0	0	1700
Боханский	85:03:060401:58	85:03:060401:58	земельный участок	домохозяйство	Иркутская область, Боханский район, с. Усолье-Жилкино, ул. Нижняя, д. 3 "в"	2000	2000		частная	Земли населённых пунктов	Для ведения личного подсобного хозяйства			загрязнение		0	0	0	0	0	2000

Район	Кадастровый номер объекта	Кадастровый номер участка, на котором расположен объект	Тип (вид) объекта	Вид деятельности	Адрес	Площадь объекта, кв.м	Площадь застройки, кв.м	Длина в зоне застройки (для линейных объектов), м	Форма собственности	Категория земель	Разрешенный вид использования	Наименование ОКСа	Характеристика ОКСа (этажность, материал, количество)	Вид негативного воздействия	3600	4000	4400	4800	5200	5600	6000		
Боханский	85:03:060401:39	85:03:060401:39	земельный участок	домохозяйство	Иркутская область, Боханский район, д. Усолье-Жилкино, ул. Нижняя, д. 12	2000	300			Земли населённых пунктов	Для ведения личного подсобного хозяйства			запolderение		0	0	0	0	0	0	300	
Боханский		85:03:060401:39	жилой дом	домохозяйство	Иркутская область, Боханский район, д. Усолье-Жилкино, ул. Нижняя, д. 12	67,5	67,5			Земли населённых пунктов	-	жилой дом		запolderение		0	0	0	0	0	0	67,5	
Боханский	85:03:060401:176	85:03:060401:176	земельный участок	домохозяйство	Иркутская область, Боханский район, д. Усолье - Жилкино, ул. Нижняя, д. 12А	2010	904,5			частная	Земли населённых пунктов			запolderение		0	0	0	0	0	0	904,5	
Боханский	85:03:060401:42	85:03:060401:42	земельный участок	домохозяйство	Иркутская область, Боханский район, д. Усолье-Жилкино, ул. Нижняя, д. 14	2000	1500			частная	Земли населённых пунктов			запolderение		0	0	0	0	0	0	1500	
Боханский	85:03:060401:177	85:03:060401:42	жилой дом	домохозяйство	Иркутская область, Боханский район, д. Усолье-Жилкино, ул. Нижняя, дом 14	51	51			частная	Земли населённых пунктов		1, деревянные	запolderение		0	0	0	0	0	0	51	
Боханский	85:03:060401:30	85:03:060401:30	земельный участок	домохозяйство	Иркутская обл., р-н Боханский, д. Усолье-Жилкино, ул. Нижняя, дом 16	2000	2000			частная	Земли населённых пунктов			запolderение		0	0	0	0	0	0	2000	
Боханский		85:03:060401:30	жилой дом	домохозяйство	Иркутская обл., р-н Боханский, д. Усолье-Жилкино, ул. Нижняя, дом 16	75	75				Земли населённых пунктов			запolderение		0	0	0	0	0	0	75	
Боханский	85:03:060401:31	85:03:060401:31	земельный участок	домохозяйство	Иркутская область, Боханский район, д. Усолье-Жилкино, ул. Нижняя, д. 18	2000	1940			частная	Земли населённых пунктов			запolderение		0	0	0	0	0	0	1940	
Боханский	85:03:060401:173	85:03:060401:31	жилой дом	домохозяйство	Российская Федерация, Иркутская область, Боханский район, д. Усолье-Жилкино, ул. Нижняя, д. 18	49,8	49,8			частная	Земли населённых пунктов		1, деревянные	запolderение		0	0	0	0	0	0	49,8	
Боханский		85:03:060401:31	сооружение	домохозяйство	Российская Федерация, Иркутская область, Боханский район, д. Усолье-Жилкино, ул. Нижняя, д. 18	75	75				Земли населённых пунктов	сооружение		запolderение		0	0	0	0	0	0	75	
Боханский	85:03:060401:32	85:03:060401:32	земельный участок	домохозяйство	Иркутская обл., р-н Боханский, д. Усолье-Жилкино, ул. Нижняя, дом 9	1990	1990			частная	Земли населённых пунктов			запolderение		0	0	0	338,3	1492,5		1990	
Боханский		85:03:060401:32	жилой дом	домохозяйство	Иркутская обл., р-н Боханский, д. Усолье-Жилкино, ул. Нижняя, дом 9	53	53				Земли населённых пунктов		жилой дом	запolderение		0	0	0	0	0	53	53	
Боханский		85:03:060401:32	сооружение	домохозяйство	Иркутская обл., р-н Боханский, д. Усолье-Жилкино, ул. Нижняя, дом 9	70	70				Земли населённых пунктов	сооружение		запolderение		0	0	0	0	0	0	70	
Боханский	85:03:060401:179	85:03:060401:179	земельный участок	домохозяйство	Иркутская область, Боханский район, с. Усолье-Жилкино, ул. Нижняя, д. 11	2054	2054			частная	Земли населённых пунктов			запolderение		0	0	0	718,9	1848,6		2054	
Боханский		85:03:060401:179	сооружение	домохозяйство	Иркутская область, Боханский район, с. Усолье-Жилкино, ул. Нижняя, д. 11	43	43				Земли населённых пунктов	сооружение		запolderение		0	0	0	0	0	43	43	
Боханский	85:03:060401:60	85:03:060401:60	земельный участок	домохозяйство	Иркутская область, Боханский район, д. Усолье-Жилкино, ул. Нижняя, д. 11 А	2000	2000			частная	Земли населённых пунктов			запolderение		0	0	30	1400	2000		2000	
Боханский	85:03:060401:178	85:03:060401:60	жилой дом	домохозяйство	Российская Федерация, Иркутская область, Боханский район, муниципальное образование "Александровское", д. Усолье-Жилкино, ул. Нижняя, д. 11 А	28	28			частная	Земли населённых пунктов		1, деревянные	запolderение		0	0	0	0	0	28	28	
Боханский	85:03:060401:28	85:03:060401:28	земельный участок	домохозяйство	Иркутская область, Боханский район, д. Усолье-Жилкино, ул. Нижняя, дом 13	5265	5265			частная	Земли населённых пунктов			запolderение		0	131,625	2527,2	4949,1	5265		5265	
Боханский		85:03:060401:28	жилой дом	домохозяйство	Иркутская обл., р-н Боханский, д. Усолье-Жилкино, ул. Нижняя, дом 13	106	106				Земли населённых пунктов		жилой дом	запolderение		0	0	0	106	106		106	
Боханский		85:03:060401:28	сооружение	домохозяйство	Иркутская обл., р-н Боханский, д. Усолье-Жилкино, ул. Нижняя, дом 13	43	43				Земли населённых пунктов	сооружение		запolderение		0	0	0	43	43		43	
Боханский	85:03:060401:56	85:03:060401:56	земельный участок	домохозяйство	Иркутская область, Боханский район, д. Усолье-Жилкино, ул. Нижняя, д. 20	2619	2619			частная	Земли населённых пунктов			запolderение		0	0	0	0	0	0	2619	
Боханский	85:03:060401:59	85:03:060401:56	жилой дом	домохозяйство	Иркутская область, р-н Боханский, с. Усолье-Жилкино, ул. Нижняя, д. 20	39,2	39,2			частная	Земли населённых пунктов		1, деревянные	запolderение		0	0	0	0	0	0	39,2	
Боханский	85:03:060401:61	85:03:060401:61	земельный участок	домохозяйство	Иркутская область, Боханский район, д. Усолье-Жилкино, ул. Нижняя, д. 22	4717	4717			частная	Земли населённых пунктов			запolderение		0	0	0	0	0	0	377,36	4717
Боханский	85:03:060401:62	85:03:060401:61	жилой дом	домохозяйство	Иркутская область, Боханский район, д. Усолье-Жилкино, ул. Нижняя, д. 22	45,3	45,3			частная	Земли населённых пунктов		1, деревянные	запolderение		0	0	0	0	0	45,3	45,3	
Боханский	85:03:060401:29	85:03:060401:29	земельный участок	домохозяйство	Иркутская обл., р-н Боханский, д. Усолье-Жилкино, ул. Нижняя, дом 24	1702	1702				Земли населённых пунктов			запolderение		0	0	0	0	0	0	680,8	1702
Боханский	85:03:060401:35	85:03:060401:35	земельный участок	домохозяйство	Иркутская обл., р-н Боханский, с. Усолье-Жилкино, ул. Нижняя, дом 26	1994	1994			частная	Земли населённых пунктов			запolderение		0	0	0	59,82	1495,5		1994	
Боханский		85:03:060401:35	жилой дом	домохозяйство	Иркутская обл., р-н Боханский, с. Усолье-Жилкино, ул. Нижняя, дом 26	76	76				Земли населённых пунктов		жилой дом	запolderение		0	0	0	76	76		76	
Боханский			сооружение	домохозяйство	Иркутская обл., р-н Боханский, с. Усолье-Жилкино, ул. Нижняя, дом 26	169	169				Земли населённых пунктов	сооружение		запolderение		0	0	0	84,5	84,5		169	
Боханский	85:03:060401:34	85:03:060401:34	земельный участок	домохозяйство	Иркутская обл., р-н Боханский, д. Усолье-Жилкино, ул. Нижняя, дом 28	1743	1743			частная	Земли населённых пунктов			запolderение		0	0	139,44	1620,99	1743		1743	
Боханский	85:03:060401:175	85:03:060401:34	жилой дом	домохозяйство	Российская Федерация, Иркутская область, Боханский район, муниципальное образование "Александровское", д. Усолье-Жилкино, ул. Нижняя, д. 28	86	86			частная	Земли населённых пунктов		2, смешанные	запolderение		0	0	0	86	86		86	
Боханский	85:03:060401:33	85:03:060401:33	земельный участок	домохозяйство	Иркутская обл., р-н Боханский, д. Усолье-Жилкино, ул. Нижняя, дом 30	7305	7305				Земли населённых пунктов			запolderение		0	657,45	2045,4	5478,75	7305		7305	

Район	Кадастровый номер объекта	Кадастровый номер участка, на котором расположен объект	Тип (вид) объекта	Вид деятельности	Адрес	Площадь объекта, кв.м	Площадь застройки, кв.м	Длина в зоне застройки (для линейных объектов), м	Форма собственности	Категория земель	Разрешенный вид использования	Наименование ОКСа	Характеристика ОКСа (этажность, материал, количество)	Вид негативного воздействия	3600	4000	4400	4800	5200	5600	6000
Боханский		85:03:060401:33	жилой дом	домохозяйство	Иркутская обл., р-н Боханский, д. Усолье-Жилкино, ул. Нижняя, дом 30	89	89			Земли населённых пунктов	-	жилой дом		защипление		0	89	89	89	89	89
Боханский		85:03:060401:33	сооружение	домохозяйство	Иркутская обл., р-н Боханский, д. Усолье-Жилкино, ул. Нижняя, дом 30	60	60			Земли населённых пунктов	-	сооружение		защипление		0	60	60	60	60	60
Боханский			жилой дом	домохозяйство	Иркутская обл., р-н Боханский, д. Усолье-Жилкино, ул. Нижняя, дом 15	60	60			Земли населённых пунктов	-	жилой дом		защипление		0	60	60	60	60	60
Боханский	85:03:060401:180	85:03:060401:180	земельный участок	домохозяйство	Иркутская область, муниципальный район Боханский, сельское поселение Александровское, село Усолье-Жилкино, улица Нижняя, д. 34	8060	8060		частная	Земли населённых пунктов	Для ведения личного подсобного хозяйства			защипление	80,6	2176,2	7415,2	8060	8060	8060	
Боханский		85:03:060401:180	жилой дом	домохозяйство	Иркутская область, муниципальный район Боханский, сельское поселение Александровское, село Усолье-Жилкино, улица Нижняя, д. 34	85	85			Земли населённых пунктов	-	жилой дом		защипление		0	85	85	85	85	85
Боханский		85:03:060401:180	сооружение	домохозяйство	Иркутская область, муниципальный район Боханский, сельское поселение Александровское, село Усолье-Жилкино, улица Нижняя, д. 34	44,5	44,5			Земли населённых пунктов	-	сооружение		защипление		0	44,5	44,5	44,5	44,5	44,5
Боханский	85:03:060401:47	85:03:060401:47	земельный участок	домохозяйство	Иркутская область, Боханский район, д. Усолье-Жилкино, ул. Нижняя, д. 36	2000	2000			Земли населённых пунктов	Для ведения личного подсобного хозяйства			защипление	600	2000	2000	2000	2000	2000	
Боханский	85:03:060401:50	85:03:060401:47	жилой дом	домохозяйство	Иркутская область, р-н Боханский, с. Усолье-Жилкино, ул. Нижняя, д. 36	50,4	50,4			Земли населённых пунктов	-	жилой дом	1, рубленные	защипление	50,4	50,4	50,4	50,4	50,4	50,4	
Боханский	85:03:060901:24	85:03:060901:24	земельный участок	сельское хозяйство	Иркутская область, Боханский район, поле "Маланина"	286000	110075,2			Земли населённых пунктов	Для сельскохозяйственного производства			защипление	0	0	1100,752	27518,8	55037,6	110075	
Боханский	85:03:060603:228	85:03:060603:228	земельный участок	сельское хозяйство	Российская Федерация, Иркутская область, Боханский район, поле пады Бархатова	184007	109824			Земли сельскохозяйственного назначения	под сельское хозяйственные угодья			защипление	8821,613	32672,64	49008,96	65345,28	76876,8	109824	
Боханский	85:03:060603:116	85:03:060603:116	земельный участок	сельское хозяйство	Иркутская область, Боханский район, пады Бархатова	20000	2775,76		частная	Земли сельскохозяйственного назначения	под сельское хозяйственные угодья			защипление	99,92736	666,1824	999,2736	1332,3648	1665,456	2775,76	
Боханский	85:03:070607:62	85:03:070607:62	земельный участок	сельское хозяйство	Иркутская область, Боханский район, поле Лужбино.	47000	33711,36		частная	Земли сельскохозяйственного назначения	под сельское хозяйственные угодья			защипление	6742,27	10113,41	26012,9496	27382,0522	28823,2128	30340,224	33711,4
Боханский	85:03:070607:57	85:03:070607:57	земельный участок	сельское хозяйство	Иркутская область, Боханский район, урочище Лужбино	101516	87609,36		частная	Земли сельскохозяйственного назначения	Под сельское хозяйственные угодья			защипление	1933,81	876,0936	65392,9404	72658,8227	74906,0028	78848,424	87609,4
Боханский	85:03:070607:61	85:03:070607:61	земельный участок	сельское хозяйство	Иркутская область, Боханский район, поле Лужбино 1	14280	12346,8		частная	Земли сельскохозяйственного назначения	Под сельское хозяйственные угодья			защипление	4115,6	8025,42	10581,9603	10909,2374	11131,8749	11359,056	12346,8
Боханский	85:03:000000:1467	85:03:000000:1467	земельный участок	сельское хозяйство	Иркутская область, Боханский район, в восьми километрах на юг от с. Олонки	236500	54367,85			Земли сельскохозяйственного назначения	Под сельское хозяйственные угодья			защипление	10873,57	36341,5587	37083,2231	37840,0236	47300,03	54367,9	
Боханский	85:03:000000:1396	85:03:000000:1396	земельный участок	сельское хозяйство	Иркутская область, Боханский район, в шести километрах на юг от с. Олонки	274550	266537,4			Земли сельскохозяйственного назначения	Под сельское хозяйственные угодья			защипление	26653,74	146595,6	139134,189	163687,281	192573,272	226556,79	266537
Боханский	85:03:000000:1395	85:03:000000:1395	земельный участок	сельское хозяйство	Иркутская область, Боханский район, в пяти километрах на юг от с. Олонки	107000	40847,63			Земли сельскохозяйственного назначения	Под сельское хозяйственные угодья			защипление	18122,62	28593,34	33552,4761	34590,1816	35659,981	36762,867	40847,6
Боханский	85:03:070101:2130	85:03:070101:2130	земельный участок	домохозяйство	Иркутская область, Боханский район, с. Олонки, ул. Лесная, дом 25 А	4872	2192,4		частная	Земли населённых пунктов	Для ведения личного подсобного хозяйства			защипление	0	0	0	0	0	0	2192,4
Боханский	85:03:070101:2130	85:03:070101:2130	жилой дом	домохозяйство	Российская Федерация, Иркутская область, Боханский район, с. Олонки, ул. Лесная, дом 25 А	49,2	49,2		частная	Земли населённых пунктов	-	жилой дом	1, деревянные	защипление	0	0	0	0	0	0	49,2
Боханский		85:03:070101:2130	сооружение	домохозяйство	Иркутская область, Боханский район, с. Олонки, ул. Лесная, дом 25 А	82	82			Земли населённых пунктов	-	сооружение		защипление	0	0	0	0	0	0	82
Боханский	85:03:070101:1914	85:03:070101:1914	земельный участок	домохозяйство	Иркутская область, Боханский район, с. Олонки, ул. Лесная, дом 27	1580	316			Земли населённых пунктов	Для ведения личного подсобного хозяйства			защипление	0	0	0	0	0	0	316
Боханский	85:03:070101:2604	85:03:070101:1914	жилой дом	домохозяйство	Российская Федерация, Иркутская область, Боханский район, с. Олонки, ул. Лесная, д. 27	44,2	44,2		частная	Земли населённых пунктов	-	жилой дом	1, деревянные	защипление	0	0	0	0	0	0	44,2
Боханский		85:03:070101:1914		домохозяйство	Российская Федерация, Иркутская область, Боханский район, с. Олонки, ул. Лесная, д. 27	72,25	72,25			Земли населённых пунктов	-	FALSE		защипление	0	0	0	0	0	0	72,25
Боханский	85:03:070101:1586	85:03:070101:1586	земельный участок	домохозяйство	Иркутская область, Боханский район, с. Олонки, ул. Лесная, дом 6	1926	1926			Земли населённых пунктов	Для ведения личного подсобного хозяйства			защипление	0	0	38,52	1251,9	1887,48	1926	
Боханский		85:03:070101:1586	сооружение	домохозяйство	Иркутская область, Боханский район, с. Олонки, ул. Лесная, дом 6	70	70			Земли населённых пунктов	-	сооружение		защипление	0	0	0	0	0	70	70

Район	Кадастровый номер объекта	Кадастровый номер участка, на котором расположен объект	Тип (вид) объекта	Вид деятельности	Адрес	Площадь объекта, кв.м	Площадь застройки, кв.м	Длина в зоне застройки (для линейных объектов), м	Форма собственности	Категория земель	Разрешенный вид использования	Наименование ОКСа	Характеристика ОКСа (этажность, материал, количество)	Вид негативного воздействия	3600	4000	4400	4800	5200	5600	6000
Боханский	85-03:070101:2545	85-03:070101:2545	земельный участок	домохозяйство	Российская Федерация, Иркутская область, Боханский район, с. Олонки, ул. Лесная, д. 16 А	840	840		частная	Земли населённых пунктов	Для ведения личного подсобного хозяйства			загрязнение		0	0	0	714	840	840
Боханский	85-03:070101:2610	85-03:070101:2545	жилой дом	домохозяйство	Российская Федерация, Иркутская область, Боханский район, с. Олонки, ул. Лесная, д. 16А	51,8	51,8		частная	Земли населённых пунктов	-	жилой дом	1, деревянные	загрязнение		0	0	0	51,8	51,8	51,8
Боханский	85-03:070101:1071	85-03:070101:1071	земельный участок	домохозяйство	Иркутская область, Боханский район, с. Олонки, ул. Лесная, дом № 16	1868	1868			Земли населённых пунктов	Для ведения личного подсобного хозяйства			загрязнение		0	0	756,54	1681,2	1868	1868
Боханский		85-03:070101:1071	сооружение	домохозяйство	Иркутская область, Боханский район, с. Олонки, ул. Лесная, дом № 16	48	48			Земли населённых пунктов	-	сооружение		загрязнение		0	0	0	0	48	48
Боханский	85-03:070101:1979	85-03:070101:1979	земельный участок	домохозяйство	Иркутская область, Боханский район, с. Олонки, ул. Лесная, д. 9	1527	1527		частная	Земли населённых пунктов	Для ведения личного подсобного хозяйства			загрязнение		0	0	794,04	942,9225	992,55	1527
Боханский		85-03:070101:1979	жилой дом	домохозяйство	Иркутская область, Боханский район, с. Олонки, ул. Лесная, д. 9	22	22		частная	Земли населённых пунктов	-	жилой дом	1, деревянные	загрязнение		0	0	0	0	0	22
Боханский	85-03:070101:1947	85-03:070101:1947	земельный участок	домохозяйство	Иркутская область, Боханский район, с. Олонки, пер. Полевой, уч. 3	843	843		частная	Земли населённых пунктов	Для ведения личного подсобного хозяйства			загрязнение		0	0	0	0	0	843
Боханский			сооружение	домохозяйство		52	52			Земли населённых пунктов	-	сооружение		загрязнение		0	0	0	0	52	52
Боханский	85-03:070101:2185	85-03:070101:2185	земельный участок	домохозяйство	Иркутская область, Боханский район, с. Олонки, ул. Красноармейская, д. 16	870	147,9		частная	Земли населённых пунктов	Для ведения личного подсобного хозяйства			загрязнение		0	0	0	0	0	147,9
Боханский	85-03:070101:2186	85-03:070101:2186	земельный участок	домохозяйство	Иркутская область, Боханский район, с. Олонки, ул. Красноармейская, д. 14	1084	216,8		частная	Земли населённых пунктов	Для ведения личного подсобного хозяйства			загрязнение		0	0	0	0	0	216,8
Боханский	85-03:070101:2564	85-03:070101:2564	земельный участок	домохозяйство	Иркутская область, Боханский район, с. Олонки, ул. Красноармейская, дом 12 А	725	652,5		частная	Земли населённых пунктов	Для ведения личного подсобного хозяйства			загрязнение		0	0	0	0	0	652,5
Боханский	85-03:070101:2596	85-03:070101:2596	земельный участок	домохозяйство	Иркутская область, Боханский район, с. Олонки, ул. Лесная, д. 19	620	620		частная	Земли населённых пунктов	Для ведения личного подсобного хозяйства			загрязнение		0	0	0	0	155	620
Боханский	85-03:070101:2603	85-03:070101:2596	жилой дом	домохозяйство	Российская Федерация, Иркутская область, Боханский район, с. Олонки, ул. Лесная, д. 19	40,1	40,1		частная	Земли населённых пунктов	-	жилой дом	1, деревянные	загрязнение		0	0	0	0	40,1	40,1
Боханский	85-03:070101:1591	85-03:070101:1591	земельный участок	домохозяйство	Иркутская область, Боханский район, с. Олонки, ул. Лесная, дом 17	1189	1189			Земли населённых пунктов	Для ведения личного подсобного хозяйства			загрязнение		0	0	0	0	178,35	1189
Боханский	85-03:070101:1879	85-03:070101:1591	жилой дом	домохозяйство	Иркутская область, р-н. Боханский, с. Олонки, ул. Лесная, д. 17	48,2	48,2		-	Земли населённых пунктов	-	жилой дом	1, деревянные	загрязнение		0	0	0	0	48,2	48,2
Боханский			сооружение	домохозяйство		39	39			Земли населённых пунктов	-	сооружение		загрязнение		0	0	0	0	39	39
Боханский	85-03:070101:2624	85-03:070101:2624	земельный участок	домохозяйство	Российская Федерация, Иркутская область, муниципальный район Боханский, сельское поселение Олонки, село Олонки, улица Лесная, д.13	830	830		частная	Земли населённых пунктов	Для ведения личного подсобного хозяйства			загрязнение		0	0	0	114,125	456,5	830
Боханский		85-03:070101:2624	сооружение	домохозяйство	Российская Федерация, Иркутская область, муниципальный район Боханский, сельское поселение Олонки, село Олонки, улица Лесная, д.13	52,5	52,5			Земли населённых пунктов	-	сооружение		загрязнение		0	0	0	0	0	52,5
Боханский	85-03:070101:1399	85-03:070101:1399	земельный участок	домохозяйство	Иркутская область, Боханский район, с. Олонки, пер. Колхозный, дом 4	1992	1992		частная	Земли населённых пунктов	Для ведения личного подсобного хозяйства			загрязнение		0	0	0	0	0	1992
Боханский	85-03:070101:2529	85-03:070101:1399	жилой дом	домохозяйство	Российская Федерация, Иркутская область, Боханский район, муниципальное образование "Олонки", с. Олонки, пер. Колхозный, д. 4	45,1	45,1		частная	Земли населённых пунктов	-	жилой дом	1, деревянные	загрязнение		0	0	0	0	0	45,1
Боханский		85-03:070101:1399	сооружение	домохозяйство	Российская Федерация, Иркутская область, Боханский район, муниципальное образование "Олонки", с. Олонки, пер. Колхозный, д. 4	130	130			Земли населённых пунктов	-	сооружение		загрязнение		0	0	0	0	0	130
Боханский	85-03:070101:975	85-03:070101:975	земельный участок	домохозяйство	обл. Иркутская, р-н Боханский, с. Олонки, пер. Колхозный, дом 6	1272	190,8			Земли населённых пунктов	Для ведения личного подсобного хозяйства			загрязнение		0	0	0	0	0	190,8
Боханский	85-03:070101:482	85-03:070101:482	земельный участок	домохозяйство	Иркутская обл., р-н Боханский, с. Олонки, пер. Колхозный, дом 5, квартира 1	1579	1452,68			Земли населённых пунктов	Для ведения личного подсобного хозяйства			загрязнение		0	0	0	0	0	1452,68
Боханский		85-03:070101:482	сооружение	домохозяйство	Иркутская обл., р-н Боханский, с. Олонки, пер. Колхозный, дом 5, квартира 1	72	72			Земли населённых пунктов	-	сооружение		загрязнение		0	0	0	0	0	72
Боханский	85-03:070101:993	85-03:070101:993	земельный участок	домохозяйство	Иркутская область, р-н Боханский, с. Олонки, ул. Колхозная, дом 3	810	810			Земли населённых пунктов	Для ведения личного подсобного хозяйства			загрязнение		0	0	0	0	0	810
Боханский		85-03:070101:993	сооружение	домохозяйство	Иркутская обл., р-н Боханский, с. Олонки, ул. Колхозная, дом 3	157,5	157,5			Земли населённых пунктов	-	сооружение		загрязнение		0	0	0	0	0	157,5

Район	Кадастровый номер объекта	Кадастровый номер участка, на котором расположен объект	Тип (вид) объекта	Вид деятельности	Адрес	Площадь объекта, кв.м	Площадь застройки, кв.м	Длина в зоне застройки (для линейных объектов), м	Форма собственности	Категория земель	Разрешенный вид использования	Наименование ОКСа	Характеристика ОКСа (этажность, материал, количество)	Вид негативного воздействия	3600	4000	4400	4800	5200	5600	6000
Боханский			сооружение	домохозяйство		44	44			Земли населённых пунктов	-	сооружение		загрязнение		0	0	0	0	0	44
Боханский	85-03:070101:469	85-03:070101:469	земельный участок	домохозяйство	Иркутская область, Боханский район, с. Олонки, ул. Лесная, дом №7	999	999			Земли населённых пунктов	Для ведения личного подсобного хозяйства			загрязнение		0	0	162,3375	649,35	939,06	999
Боханский		85-03:070101:469	сооружение	домохозяйство	Иркутская область, Боханский район, с. Олонки, ул. Лесная, дом №7	95	95			Земли населённых пунктов	-	сооружение		загрязнение		0	0	0	95	95	95
Боханский	85-03:070101:2146	85-03:070101:2146	земельный участок	домохозяйство	Иркутская область, Боханский район, с. Олонки, ул. Лесная, д. 3	779	779		частная	Земли населённых пунктов	Для ведения личного подсобного хозяйства			загрязнение		0	0	662,15	763,42	779	779
Боханский	85-03:070101:2548	85-03:070101:2146	жилой дом	домохозяйство	Иркутская область, Боханский район, с. Олонки, ул. Лесная, д.3	35,3	35,3		частная	Земли населённых пунктов	-	жилой дом	1, деревянные	загрязнение		0	0	35,3	35,3	35,3	35,3
Боханский	85-03:070101:989	85-03:070101:989	земельный участок	домохозяйство	Иркутская обл., р-н Боханский, с. Олонки, ул. Красноармейская, дом 6	1908	1397,95			Земли населённых пунктов	Для ведения личного подсобного хозяйства			загрязнение		0	0	0	0	97,8565	1397,95
Боханский	85-03:070101:526	85-03:070101:526	земельный участок	домохозяйство	Иркутская область, Боханский район, с. Олонки, ул. Красноармейская, дом № 4	1839	1839			Земли населённых пунктов	Для ведения личного подсобного хозяйства			загрязнение		0	0	132,408	441,36	882,72	1839
Боханский	85-03:070101:1473	85-03:070101:526	жилой дом	домохозяйство	Иркутская область, р-н. Боханский, с. Олонки, ул. Красноармейская, д. 4	71,7	71,7			Земли населённых пунктов	-	жилой дом	1, деревянные	загрязнение		0	0	0	0	0	71,7
Боханский			сооружение	домохозяйство		63	63			Земли населённых пунктов	-	сооружение		загрязнение		0	0	63	63	63	63
Боханский	85-03:070101:2500	85-03:070101:2500	земельный участок	инфраструктура	Российская Федерация, Иркутская область, Боханский район, с. Олонки, ул. Красноармейская, 4 А	14	14		собственность публично-правовых образований	Земли населённых пунктов	Для размещения контейнерных площадок под ТКО			загрязнение		0	0	0	14	14	14
Боханский			сооружение	домохозяйство		247	247			Земли населённых пунктов	-	сооружение		загрязнение		0	0	247	247	247	247
Боханский	85-03:070101:751	85-03:070101:751	земельный участок	домохозяйство	Иркутская обл., р-н Боханский, с. Олонки, ул. Чехова, дом 16, квартира 1	2377	2377			Земли населённых пунктов	Для ведения личного подсобного хозяйства			загрязнение		1069,65	1545,05	1663,9	1782,75	1901,6	2377
Боханский	85-03:070609:2	85-03:070609:2	земельный участок	промышленность	Иркутская область, Боханский р-н, с/с Олонский, с. Олонки	20552	5293,99			Земли населённых пунктов	для производственных строений, канал, акватория			загрязнение		3970,493	5188,1102	5293,99	5293,99	5293,99	5293,99
Боханский	85-03:070101:1097	85-03:070101:1097	земельный участок	питание	Иркутская область, Боханский район, с. Олонки, ул. Красноармейская, дом № 1 А	389	389			Земли населённых пунктов	под здание столовой			загрязнение		0	0	0	0	0	389
Боханский		85-03:070101:1097	жилой дом	домохозяйство	Иркутская область, Боханский район, с. Олонки, ул. Красноармейская, дом № 1 А	389	389			Земли населённых пунктов	-	жилой дом		загрязнение		0	0	0	0	0	389
Боханский	85-03:070101:1099	85-03:070101:1099	земельный участок	торговые	Иркутская область, Боханский район, с. Олонки, ул. Красноармейская, дом № 1 Б	160	160			Земли населённых пунктов	под объект торговли			загрязнение		0	0	0	0	0	160
Боханский		85-03:070101:1099	сооружение	торговые	Иркутская область, Боханский район, с. Олонки, ул. Красноармейская, дом № 1 Б	160	160			Земли населённых пунктов	-	сооружение		загрязнение		0	0	0	0	0	160
Боханский			сооружение	домохозяйство		35	35			Земли населённых пунктов	-	сооружение		загрязнение		0	0	0	0	0	35
Боханский	85-03:070101:2521	85-03:070101:2521	земельный участок	образование	Российская Федерация, Иркутская область, Боханский район, с. Олонки, ул. Раевского, д. 2 В	4391	1826,668		собственность публично-правовых образований	Земли населённых пунктов	для размещения объектов образования			загрязнение		0	0	0	0	0	1826,67
Боханский		85-03:070101:2521	здание	образование	Российская Федерация, Иркутская область, Боханский район, с. Олонки, ул. Раевского, д. 2 В	478	478			Земли населённых пунктов	-	сооружение		загрязнение		0	0	0	0	0	478
Боханский	85-03:070101:1129	85-03:070101:1129	земельный участок	образование	Иркутская область, Боханский район, с. Олонки, ул. Раевского, д. 2Д	4398	141,93		собственность публично-правовых образований	Земли населённых пунктов	для размещения объектов образования			загрязнение		0	0	0	0	0	141,93
Боханский	85-03:070101:2337	85-03:070101:2337	земельный участок	домохозяйство	Иркутская область, Боханский район, с. Олонки, ул. Раевского, д. 3	700	700		частная	Земли населённых пунктов	Для ведения личного подсобного хозяйства			загрязнение		0	0	0	0	0	700
Боханский	85-03:070101:2354	85-03:070101:2337	жилой дом	домохозяйство	Российская Федерация, Иркутская область, Боханский район, с. Олонки, ул. Раевского, д. 3	28,4	28,4		частная	Земли населённых пунктов	-	жилой дом	1, деревянные	загрязнение		0	0	0	0	0	28,4
Боханский	85-03:070101:2234	-	жилой дом	домохозяйство	Иркутская область, р-н. Боханский, с. Олонки, ул. Раевского, д. 1	43,6	43,6		частная	Земли населённых пунктов	-	жилой дом	1, деревянные	загрязнение		0	0	0	0	0	43,6
Боханский	85-03:070101:488	85-03:070101:488	земельный участок	домохозяйство	Иркутская область, Боханский район, с. Олонки, ул. Раевского, дом 5	1938	1915,244		частная	Земли населённых пунктов	индивидуальное жилищное строительство			загрязнение		0	0	0	383,0488	957,622	1915,24
Боханский	85-03:070101:1976	85-03:070101:488	жилой дом	домохозяйство	Иркутская область, р-н. Боханский, с. Олонки, ул. Раевского, д. 5	37,6	37,6		частная	Земли населённых пунктов	-	жилой дом	1, деревянные	загрязнение		0	0	0	0	0	37,6

Район	Кадастровый номер объекта	Кадастровый номер участка, на котором расположен объект	Тип (вид) объекта	Вид деятельности	Адрес	Площадь объекта, кв.м	Площадь застройки, кв.м	Длина в зоне застройки (для линейных объектов), м	Форма собственности	Категория земель	Разрешенный вид использования	Наименование ОКСа	Характеристика ОКСа (этажность, материал, количество)	Вид негативного воздействия	3600	4000	4400	4800	5200	5600	6000	
Боханский	85:03:070101:2178	85:03:070101:2178	земельный участок	домохозяйство	Иркутская область, Боханский район, с. Олонки, ул. Раевского, д. 5 А	2477	2175,05		частная	Земли населённых пунктов	Для ведения личного подсобного хозяйства			загрязнение		0	0	0	0	1740,04	2175,05	
Боханский		85:03:070101:2178	сооружение	домохозяйство	Иркутская область, Боханский район, с. Олонки, ул. Раевского, д. 5 А	60	60			Земли населённых пунктов	-	сооружение		загрязнение		0	0	0	0	0	60	
Боханский	85:03:070101:2083	85:03:070101:2083	земельный участок	домохозяйство	Иркутская область, Боханский район, с. Олонки, ул. Больничная, уч. 1-А	850	850		частная	Земли населённых пунктов	Для ведения личного подсобного хозяйства			загрязнение		0	31,74325	453,475	824,5	850	850	
Боханский	85:03:070101:1021	85:03:070101:1021	земельный участок	домохозяйство	Иркутская обл., р-н Боханский, с. Олонки, ул. Раевского, дом 7А	1157	981,32			Земли населённых пунктов	Для ведения личного подсобного хозяйства			загрязнение		0	0	0	0	0	981,32	
Боханский	85:03:070101:1114	85:03:070101:1114	земельный участок	домохозяйство	Иркутская область, Боханский район, с. Олонки, ул. Раевского, дом № 7	4364	4364		частная	Земли населённых пунктов	Для ведения личного подсобного хозяйства			загрязнение		0	366,576	1832,88	2443,84	3054,8	4364	
Боханский		85:03:070101:1114	сооружение	домохозяйство	Иркутская область, Боханский район, с. Олонки, ул. Раевского, дом № 7	210	210			Земли населённых пунктов	-	сооружение		загрязнение		0	0	0	210	210	210	
Боханский			сооружение	домохозяйство		93,75	93,75			Земли населённых пунктов	-	сооружение		загрязнение		0	0	0	0	0	93,75	
Боханский	85:03:070101:954	85:03:070101:954	земельный участок	домохозяйство	Иркутская обл., р-н Боханский, с. Олонки, ул. Советская, дом 2	1655	1655		частная	Земли населённых пунктов	Для ведения личного подсобного хозяйства			загрязнение		0	106,126875	707,5125	1572,25	1655	1655	
Боханский			сооружение	домохозяйство		99,75	99,75			Земли населённых пунктов	-	сооружение		загрязнение		0	0	0	0	99,75	99,75	
Боханский	85:03:070101:2245	85:03:070101:2245	земельный участок	домохозяйство	Иркутская область, Боханский район, с. Олонки, ул. Раевского, д. 2 Б	1290	112,25		частная	Земли населённых пунктов	Для ведения личного подсобного хозяйства			загрязнение		0	0	0	0	0	112,25	
Боханский	85:03:070101:1116	85:03:070101:1116	земельный участок	домохозяйство	Иркутская область, Боханский район, с. Олонки, ул. Раевского, дом № 4	1145	815			Земли населённых пунктов	Для ведения личного подсобного хозяйства			загрязнение		0	0	0	0	0	815	
Боханский		85:03:070101:1116	жилой дом	домохозяйство	Иркутская область, Боханский район, с. Олонки, ул. Раевского, дом № 4	53	53			Земли населённых пунктов	-	жилой дом		загрязнение		0	0	0	0	0	53	
Боханский	85:03:070101:500	85:03:070101:500	земельный участок	домохозяйство	Иркутская обл., р-н Боханский, с. Олонки, ул. Раевского, дом 6	1048	118		частная	Земли населённых пунктов	Для ведения личного подсобного хозяйства			загрязнение		0	0	0	0	0	118	
Боханский	85:03:070101:1961	85:03:070101:1961	земельный участок	домохозяйство	Иркутская область, Боханский район, с. Олонки, ул. Раевского, дом 11	750	750		частная	Земли населённых пунктов	Для ведения личного подсобного хозяйства			загрязнение		0	0	0	202,5	450	750	
Боханский		85:03:070101:1961	сооружение	домохозяйство	Иркутская область, Боханский район, с. Олонки, ул. Раевского, дом 11	104	104			Земли населённых пунктов	-	сооружение		загрязнение		0	0	0	0	0	104	
Боханский	85:03:070101:494	85:03:070101:494	земельный участок	домохозяйство	Иркутская обл., р-н Боханский, с. Олонки, ул. Раевского, дом 13	2342	2327,6			Земли населённых пунктов	Для ведения личного подсобного хозяйства			загрязнение		0	0	0	83,7936	465,52	2327,6	
Боханский	85:03:070101:2183	85:03:070101:494	жилой дом	домохозяйство	Иркутская область, р-н Боханский, с. Олонки, ул. Раевского, д. 13	106	106		частная	Земли населённых пунктов	-	жилой дом	2, деревянные	загрязнение		0	0	0	0	0	106	
Боханский			сооружение	домохозяйство		80,5	80,5			Земли населённых пунктов	-	сооружение		загрязнение		0	0	0	80,5	80,5	80,5	
Боханский	85:03:070101:496	85:03:070101:496	земельный участок	домохозяйство	Иркутская обл., р-н Боханский, с. Олонки, ул. Раевского, дом 21	1676	864,84		частная	Земли населённых пунктов	Для ведения личного подсобного хозяйства			загрязнение		0	0	0	15,1347	216,21	864,84	
Боханский			сооружение	домохозяйство		42,25	42,25			Земли населённых пунктов	-	сооружение		загрязнение		0	0	0	0	0	42,25	
Боханский	85:03:070101:2177	85:03:070101:2177	земельный участок	домохозяйство	Иркутская область, Боханский район, с. Олонки, ул. Раевского, д. 25	1687	1659,9		частная	Земли населённых пунктов	Для ведения личного подсобного хозяйства			загрязнение		0	0	0	145,24125	580,965	1659,9	
Боханский	85:03:070101:144	85:03:070101:144	земельный участок	домохозяйство	Иркутская обл., р-н Боханский, с. Олонки, ул. Ангарская, дом 2	1075	1075			Земли населённых пунктов	Для ведения личного подсобного хозяйства			загрязнение		158,4443	396,110625	660,184375	776,6875	913,75	1075	
Боханский			сооружение	домохозяйство		182,25	182,25			Земли населённых пунктов	-	сооружение		загрязнение		0	0	0	0	0	182,25	
Боханский	85:03:070101:67	85:03:070101:67	земельный участок	домохозяйство	Иркутская область, Боханский район, с. Олонки, ул. Раевского, 18	1759	129,21		частная	Земли населённых пунктов	Для ведения личного подсобного хозяйства			загрязнение		0	0	0	0	0	129,21	
Боханский	85:03:070101:68	85:03:070101:68	земельный участок	домохозяйство	Иркутская обл., р-н Боханский, с. Олонки, ул. Раевского, дом 27	1413	1371,05			Земли населённых пунктов	Для ведения личного подсобного хозяйства			загрязнение		0	0	0	0	68,5525	1371,05	
Боханский		85:03:070101:68	жилой дом	домохозяйство	Иркутская обл., р-н Боханский, с. Олонки, ул. Раевского, дом 27	108	108			Земли населённых пунктов	-	жилой дом		загрязнение		0	0	0	0	0	108	
Боханский	85:03:070101:1920	85:03:070101:1920	земельный участок	домохозяйство	Иркутская область, Боханский район, с. Олонки, ул. Раевского, уч. 27 А	600	314,64			Земли населённых пунктов	Для ведения личного подсобного хозяйства			загрязнение		0	0	0	0	0	314,64	
Боханский	85:03:090101:760	85:03:090101:760	земельный участок	домохозяйство	Иркутская область, Боханский район, с. Буреть, ул. Набережная, д. 5	1100	1056			Земли населённых пунктов	Для ведения личного подсобного хозяйства			загрязнение		0	0	242	484	605	1056	
Боханский		85:03:090101:760	жилой дом	домохозяйство	Иркутская область, Боханский район, с. Буреть, ул. Набережная, д. 5	101,5	104,4			Земли населённых пунктов	-	жилой дом		загрязнение		0	0	0	0	0	104,4	
Боханский			сооружение	домохозяйство		128	128			Земли населённых пунктов	-			загрязнение		0	0	0	0	0	128	
Боханский	85:03:090101:1117	85:03:090101:1117	земельный участок	домохозяйство	Российская Федерация, Иркутская область, муниципальный район Боханский, сельское поселение Буреть, село Буреть, улица Ангарская, д.22	1131	54,915		частная	Земли населённых пунктов	-			загрязнение		0	0	0	0	0	0	54,915
Боханский	85:03:090101:503	85:03:090101:503	земельный участок	склады	Иркутская область, Боханский район, с. Буреть, ул. Овражная, д. 8 Б	36934	2034,24			Земли населённых пунктов	Под склады для сельскохозяйственного использования			загрязнение		0	0	0	0	0	2034,24	
Боханский		85:03:090101:503	здание	склады	Иркутская область, Боханский район, с. Буреть, ул. Овражная, д. 8 Б	1017	1017			Земли населённых пунктов	-	склад		загрязнение		0	0	0	0	0	1017	
Боханский	85:03:090101:500	85:03:090101:500	земельный участок	сельское хозяйство	Иркутская область, Боханский район, с. Буреть, ул. Овражная, д. 8 Г	45727	1634,15			Земли населённых пунктов	для сельскохозяйственного использования (сельское хозяйство)			загрязнение		0	0	0	0	0	1634,15	

Район	Кадастровый номер объекта	Кадастровый номер участка, на котором расположен объект	Тип (вид) объекта	Вид деятельности	Адрес	Площадь объекта, кв.м	Площадь застройки, кв.м	Длина в зоне застройки (для линейных объектов), м	Форма собственности	Категория земель	Разрешенный вид использования	Наименование ОКСа	Характеристика ОКСа (этажность, материал, количество)	Вид негативного воздействия	3600	4000	4400	4800	5200	5600	6000
Боханский	85:03:072801:137	85:03:072801:137	земельный участок	рекреационный	Российская Федерация, Иркутская область, Боханский район, остров "Нарым"	187057	187057		собственность публично-правовых образований	Земли особо охраняемых территорий и объектов	под объектами рекреационного назначения			загрязнение	149645,6	168351,3	187057	187057	187057	187057	187057
Боханский	85:03:072801:2	85:03:072801:2	земельный участок	рекреационный	Иркутская область, Боханский район, с. Олонки, остров Нарым	93638	93638		частная	Земли особо охраняемых территорий и объектов	под объектами рекреационного назначения			загрязнение	0	0	93638	93638	93638	93638	93638
Боханский	85:03:000096:128	85:03:000096:128	земельный участок	сельское хозяйство	Иркутская область, Боханский район, в 1 км. на юго-запад от д. Кулаково	833648	833648		частная	Земли сельскохозяйственного назначения	Для размещения пастбищ			загрязнение	808638,6	816975	833648	833648	833648	833648	833648
Боханский	85:03:000096:16	85:03:000096:16	земельный участок	сельское хозяйство	Иркутская область, Боханский район, остров Родион	229078	229078		-	Земли сельскохозяйственного назначения	под сельское хозяйственные угодия			загрязнение	229078	229078	229078	229078	229078	229078	229078
Боханский	85:03:000096:15	85:03:000096:15	земельный участок	сельское хозяйство	Иркутская область, Боханский район, остров Малый	172923	172923		-	Земли сельскохозяйственного назначения	Под сельское хозяйственные угодия			загрязнение	172923	172923	172923	172923	172923	172923	172923



Приложения к разделу 2.4. Оценка социально-экономических ущербов и потерь при изменении уровня озера Байкал

Приложение 2.4.1. Стоимостная оценка социально-экономических ущербов и потерь по верхнему бьефу по территории Иркутской области: озеро Байкал



Приложение 2.4.2. Стоимостная оценка социально-экономических ущербов и потерь по верхнему бьефу по территории Иркутской области: Иркутское водохранилище



Приложение 2.4.3. Стоимостная оценка социально-экономических ущербов и потерь по верхнему бьефу по территории Республики Бурятия



Приложения к разделу 2.5. Перечень эпидемиологически опасных объектов, подверженных затоплению в годы высокой водности на озере Байкал и в нижнем бьефе Иркутской ГЭС с оценкой потенциальных ущербов

Приложение 2.5.1. Первичная заболеваемость острыми кишечными инфекциями населения г. Иркутска (на 1000 человек соответствующего возраста)

Приложение 2.5.2. Первичная заболеваемость острыми кишечными инфекциями населения г. Усолье-Сибирское (на 1000 человек соответствующего возраста)

Приложение 2.5.3. Первичная заболеваемость острыми кишечными инфекциями населения МО Листвянка (на 1000 человек соответствующего возраста)

Приложение 2.5.4. Первичная заболеваемость острыми кишечными инфекциями населения Кабанского района (на 100 000 человек)

Приложение 2.5.5. Динамика средневзвешенной величины прямого и непрямого экономических ущербов от острых кишечных заболеваний среди населения г. Иркутска

Приложение 2.5.6. Динамика средневзвешенной величины прямого и непрямого экономических ущербов от острых кишечных заболеваний среди населения г. Усолье - Сибирское

Приложение 2.5.7. Динамика средневзвешенной величины прямого и непрямого экономических ущербов от острых кишечных заболеваний среди населения МО Листвянка Иркутской области

Приложение 2.5.8. БИП СО РАН: Проведение экспертной оценки упущенных выгод от постоянной или временной потери трудоспособности населения, оценки дополнительных затрат в здравоохранении при увеличении заболеваемости населения



Первичная заболеваемость острыми кишечными инфекциями населения г. Иркутска (на 1000 человек соответствующего возраста)

Годы	Всего дети	0-4 года	5-9 лет	10-14 лет	Подростки	Взрослые
2016	<b>13,557</b>	22,331	9,118	6,649	<b>3,189</b>	<b>1,906</b>
2017	<b>13,373</b>	22,645	7,132	8,602	<b>2,658</b>	<b>1,824</b>
2018	<b>10,719</b>	18,612	5,594	6,962	<b>2,850</b>	<b>1,793</b>
2019	<b>12,980</b>	22,034	7,181	8,628	<b>4,601</b>	<b>1,931</b>
2020	<b>6,846</b>	12,169	4,534	3,563	<b>1,717</b>	<b>1,348</b>
2021	<b>10,462</b>	20,962	7,542	3,545	<b>2,922</b>	<b>1,082</b>
2022	<b>14,420</b>	30,890	10,307	4,067	<b>3,306</b>	<b>1,093</b>

Первичная заболеваемость острыми кишечными инфекциями населения г. Усолье-Сибирское (на 1000 человек соответствующего возраста)

Годы	Всего дети	0-4 года	5-9 лет	10-14 лет	Подростки	Взрослые
2016	<b>34,117</b>	58,921	28,898	10,734	<b>10,309</b>	<b>0,153</b>
2017	<b>31,064</b>	52,041	26,226	13,935	<b>5,402</b>	<b>0,274</b>
2018	<b>26,746</b>	55,631	22,201	3,198	<b>6,068</b>	<b>0,297</b>
2019	<b>32,885</b>	44,577	40,629	10,695	<b>5,981</b>	<b>3,252</b>
2020	<b>22,493</b>	17,211	4,823	48,856	<b>3,547</b>	<b>1,257</b>
2021	<b>26,808</b>	11,244	14,965	50,131	<b>2,941</b>	<b>1,306</b>
2022	<b>22,854</b>	51,631	17,025	6,432	<b>6,543</b>	<b>1,372</b>

Первичная заболеваемость острыми кишечными инфекциями населения МО Листвянка (на 1000 человек соответствующего возраста)

Годы	Всего дети	0-4 года	5-9 лет	10-14 лет	Подростки	Взрослые
2016	<b>0,000</b>	0,000	0,000	0,000	<b>0</b>	<b>0</b>
2017	<b>4,444</b>	11,173	0,000	0,000	<b>0</b>	<b>0</b>
2018	<b>6,912</b>	11,364	7,299	0,000	<b>0</b>	<b>0</b>
2019	<b>4,777</b>	0,000	5,195	8,696	<b>0</b>	<b>0</b>
2020	<b>2,392</b>	0,000	0,000	7,353	<b>0</b>	<b>0</b>
2021*	<b>30,892</b>	3,322	6,645	88,235	<b>0</b>	<b>0</b>
2022	<b>0,000</b>	0,000	0,000	0,000	<b>0</b>	<b>0</b>

Примечание – \*- зарегистрировано групповое пищевое отравление.

Первичная заболеваемость острыми кишечными инфекциями населения Кабанского района (на 100 000 человек)

Наименование заболеваний	Код МКБ- 10	Медиана (интерквартильный интервал)	
		0-14 лет	15 лет и старше
Сальмонеллёзы группы Д	A02	7,5 (0-24,0)	4,6 (0-6,9)
Шигеллёзы Зонне	A03.3	0 (0-7,2)	0 (0-0)
Другие ОКИУЭ вызванные бактериальными возбудителями	A04.0,1,2,3,4,5,6,7,8	0 (0-7,5)	0(0-0,00)
ОКИУЭ вызванные вирусами	A08.0,1,2,3,5	455,9 (276,9-609,0)	9,2 (2,4-21,8)
из них: ротавирусами	A08.0	279,9 (151,1-315,8)	2,3 (0-4,8)
норовирусами п	A08.1	257,3 (7,5-293,3)	9,2 (2,3-17,0)
ОКИНЭ	A04.9, A05.9, A08.4, A09	61,0 (0-263,1)	0 (0-2,25)
Энтеровирусные инфекции	A85.0, A87.0, B08.4, B08.5, B30.3, B34.1, B97.1	0 (0-15,0)	0 (0-0,0)
Острый гепатит А	B15	0 (0-0,0)	0 (0-2,3)
Всего		630,8 (455,9-781,9)	16,0 (4,8-48,5)

Примечание – ОКИУЭ – острые кишечные инфекции установленной этиологии;  
ОКИНЭ – острые кишечные инфекции неустановленной этиологии.

Динамика средневзвешенной величины прямого и непрямого экономических ущербов от острых кишечных заболеваний среди населения г. Иркутска (рубли)

Год	Прямой экономический ущерб				Непрямой экономический ущерб - размер произведенного валового регионального продукта в результате:			Всего прямой и непрямой экономический ущерб
	Дети	Подростки	Взрослые	Всего	ухода за заболевшим ребенком от 0-9 лет	дней нетрудоспособности взрослых	Всего	
2016	104577152,40	4209171,10	59461952,30	168248275,80	20449022,04	13431806,88	33880828,92	202129104,72
2017	107244936,90	3497761,90	54244951,50	164987650,30	22209742,30	13666384,80	35876127,10	200863777,40
2018	87206911,10	4327739,30	54482087,90	146016738,30	20600881,74	15842853,82	36443735,56	182460473,86
2019	107659925,60	6580535,10	59639804,60	173880265,30	26688190,11	18339015,89	45027206,00	218907471,30
2020	58809827,20	2252795,80	42032426,90	103095049,90	14743253,23	12548579,28	27291832,51	130386882,41
2021	90171116,10	4387023,40	34325493,90	128883633,40	31185756,03	13345567,44	44531323,47	173414956,87
2022	125089451,00	4979864,40	34859050,80	164928366,20	44070336,69	13553011,49	57623348,18	222551714,38
Всего за 2016- 2022 гг	680759320,30	30234891,00	339045767,90	1050039979,20	179947182,14	100727219,60	280674401,74	1330714380,94

Динамика средневзвешенной величины прямого и непрямого экономических ущербов от острых кишечных заболеваний среди населения г. Усолъе -Сибирское (рубли)

Год	Прямой экономический ущерб				Непрямой экономический ущерб - размер непроизведенного валового регионального продукта в результате:			Всего прямой и непрямой экономический ущерб
	Дети	Подростки	Взрослые	Всего	ухода за заболевшим ребенком от <b>0-9</b> лет	дней нетрудоспособн ости взрослых	Всего	
2016	51932871,60	2667784,50	889261,50	55489917,60	10646347,43	200874,48	10847221,91	66337139,51
2017	47427280,00	1363534,30	1600670,70	50391485,00	10320734,32	403270,37	10724004,69	61115489,69
2018	40431756,20	1541386,60	1719238,90	43692381,70	11308935,92	499937,72	11808873,63	55501255,33
2019	50687905,50	1422818,40	18615207,40	70725931,30	14055050,94	5724106,35	19779157,29	90505088,59
2020	34444062,10	889261,50	7114092,00	42447415,60	3256612,96	2123878,02	5380490,974	47827906,57
2021	39838915,20	829977,40	7291944,30	47960836,90	4886459,93	2835068,73	7721528,656	55682365,56
2022	32309834,50	2193511,70	7529080,70	42032426,90	11271126,90	2927266,09	14198392,99	56230819,89
Всего за 2016- 2022 гг	297072625,10	10908274,40	44759495,50	352740395,00	65745268,39	14714401,75	80459670,14	433200065,10

Приложение 2.5.7

Динамика средневзвешенной величины прямого и непрямого экономических ущербов от острых кишечных заболеваний среди населения МО Листвянка Иркутской области (рубли)

Год	Прямой экономический ущерб				Непрямой экономический ущерб - размер непроизведенного валового регионального продукта в результате:			Всего прямой и непрямой экономический ущерб
	Дети	Подростки	Взрослые	Всего	ухода за заболевшим ребенком от 1-9 лет	дней нетрудоспособности взрослых	Всего	
2016	0,00	0,00	0,00	0,00	0,00	0,00	0,00	0,00
2017	118568,20	0,00	0,00	118568,20	16411,61	0,00	16411,61	134979,81
2018	177852,30	0,00	0,00	177852,30	29918,69	0,00	29918,69	207770,99
2019	177852,30	0,00	0,00	177852,30	41815,14	0,00	41815,14	219667,44
2020	59284,10	0,00	0,00	59284,10	8460,11	0,00	8460,11	67744,21
2021	1600670,70	0,00	0,00	1600670,70	338424,23	0,00	338424,23	1939094,93
2022	0,00	0,00	0,00	0,00	0,00	0,00	0,00	0,00
Всего за 2016- 2022гг	2134227,60	0,00	0,00	2134227,60	435029,78	0,00	435029,78	2569257,38

**Проведение экспертной оценки упущенных выгод от постоянной или временной потери трудоспособности населения, оценки дополнительных затрат в здравоохранении при увеличении заболеваемости населения**

Экспертная оценка упущенных выгод от постоянной или временной нетрудоспособности и оценки дополнительных затрат в здравоохранении при увеличении заболеваемости была проведена в соответствии с техзаданием 19-30 июня 2023 г. по специально разработанному инструментарию – опросному листу эксперта. В качестве экспертов выступили 12 высококвалифицированных специалистов, которые по роду своей деятельности тесно связаны с рассматриваемыми вопросами: Министерства здравоохранения Республики Бурятия и его подведомственных учреждений (50%); Отделения Социального фонда России по Республике Бурятия (41,7%); ученых, специализирующихся на проблемах функционирования региональной системы здравоохранения, разработке и реализации стратегических и целевых программ в области здравоохранения (8,3%).

*Оценка потерь, вызванных увеличением выплат из Социального Фонда Российской Федерации*

Для оценки потерь, вызванных увеличением выплат из СФР, упущенных выгод от временной потери трудоспособности населения; дополнительных затрат в здравоохранении при увеличении заболеваемости населения, затрат от вынужденной миграции населения из потенциально опасных районов был проведён анализ медико-демографической ситуации.

Учет расходов в разрезе населенных пунктов и районов Отделение Фонда пенсионного и социального страхования Российской Федерации по Республике Бурятия не ведет в связи с отсутствием технической возможности. Информация о выплатах пособий по временной нетрудоспособности представлена в целом по Республике Бурятия за 2020, 2021 и 2022 гг., поскольку проект «Прямые выплаты» в ОСФР по Республике Бурятия в то время не функционировал, и информация за более ранний период отсутствует.

Исходя из оценки доли населения, проживающего на территории, подверженной негативному воздействию вод озера Байкал (табл. 1) можно примерно оценить долю затрат на социальные выплаты из СФР по Республике Бурятия, затем, с учетом оценки экспертов приблизительно рассчитать предполагаемые потери, которые могут быть вызваны увеличением выплат в связи с последствиями негативного воздействия вод.

Таким образом, исходя из общей суммы расходов на выплаты по временной нетрудоспособности в Республике за 2022 г. (1 958 392,8 тыс. руб.), оценки доли населения, проживающего на территории, подверженной негативному воздействию вод озера Байкал (0,65 %), а также с учетом экспертной оценки в 10 % прироста расходов на выплату пособий по временной нетрудоспособности, дополнительные расходы на выплату пособий по временной нетрудоспособности местного населения, проживающего на этой территории могут составить 1 272,96 тыс. руб.

Вероятностная оценка потерь по выплатам, вызванных увеличением постоянной потери трудоспособности местного населения, проживающего на территориях, подверженных негативному воздействию вод при изменении уровня оз. Байкал, осуществленная по вышеописанной схеме, представлена в таблице 2 и составляет 215,11 тыс. руб.



Таблица 1 – Доля населения, проживающего на прибрежной территории Республики Бурятия, подверженной негативному воздействию вод при изменении уровня оз. Байкал

Муниципальное образование	Населенный пункт	Доля населения, проживающего на территории, подверженной негативному воздействию вод, в %
Баргузинский	Всего	2,89
	пгт. Усть-Баргузин	2,22
	с. Максимиха	17,88
	с. Курбулик	100,00
	с. Катунь	2,38
Кабанский	Всего	29,58
	г. Бабушкин	22,71
	с. Большая Речка	96,85
	с. Выдрино	1,86
	с. Дубинино	54,76
	с. Дулан	14,89
	с. Инкино	2,70
	с. Заречье	28,65
	с. Ключевка	15,40
	с. Корсаково	100,00
	с. Кудара	89,92
	с. Оймур	21,26
	с. Посольское	18,73
	п. Речка Мишиха	64,00
	с. Степной Дворец	18,87
	с. Сухая	14,29
	с. Танхой	24,37
с. Старый Энхалук	10,91	
Прибайкальский	Всего	7,89
	Турка	3,99
	Гремячинск	13,25
	Горячинск	9,40
Северо-Байкальский	Всего	11,43
	г. Нижнеангарск	11,53
	с. Байкальское	10,68
г. Северобайкальск	Всего	1,74
Всего по муниципальным районам, подверженным негативному воздействию вод		11,47
Всего по Республике Бурятия		0,65

Источник: рассчитано по [1, 2].

*Оценка упущенных выгод от постоянной или временной потери трудоспособности населения*

В опросном листе экспертов присутствовал открытый вопрос, который не предлагал возможных ответов, и ответы на них полностью записывались экспертами: «Оцените, пожалуйста, упущенную выгоду от постоянной или временной потери трудоспособности населения, проживающего в населенных пунктах, подверженных негативному воздействию вод при изменении уровня оз. Байкал, в рублях за человека». Результаты классификация полученных оценок представлены ниже:

1) Упущенную выгоду от постоянной или временной потери трудоспособности населения в диапазоне от 487 до 731 рублей в день оценили 33,4% экспертов. («Примерно 500 рублей в день», «10 000 рублей в месяц», - «10 - 15 тысяч рублей в месяц»). Это сопоставимые оценки, учитывая среднемесячное число рабочих дней);

2) Половина из числа опрошенных экспертов упущенную выгоду от постоянной или временной потери трудоспособности населения оценили в размере среднего заработка («упущенная выгода — это неполученные доходы, которое лицо могло бы получить. Значит - не получил заработок, средний заработок работника»; «упущенная выгода — неполученные доходы, которые лицо могло бы получить, если бы не было временной или

постоянной потери трудоспособности. Соответственно, при временной потере трудоспособности — это неполученный доход в виде среднего заработка, премий за определенный период нетрудоспособности; при постоянной потере трудоспособности - средний годовой заработок на количество лет до пенсионного возраста по старости», «для самого человека при потере трудоспособности, если он не получает больничный, значит в размере среднего заработка, наверное, если считать в целом по населению, то нужно смотреть официальный средний заработок. Для государства - все расходы по компенсациям, больничным и многим другим затратам»);

Таблица 2 - Оценка потерь по выплатам, вызванных увеличением постоянной потери трудоспособности местного населения, проживающего на территории, подверженной негативному воздействию вод при изменении уровня оз. Байкал

Муниципальное образование	Затраты СФР по Республике Бурятия на выплату назначенных пенсий по инвалидности за 2022 год, тыс. руб.,	Доля населения, проживающего на территории, подверженной НВВ, %	Экспертная оценка увеличения числа постоянной потери трудоспособности населения, проживающего на территории, подверженной НВВ, %	Возможные дополнительные затраты, вызванные увеличением постоянной потери трудоспособности населения, проживающего на территории, подверженной НВВ, тыс. руб.
г. Северобайкальск	3068,44	1,74	5	2,67
Баргузинский район	1496,27	2,89	5	2,16
Кабанский район	13869,49	29,58	5	205,13
Прибайкальский район	564,95	7,89	5	2,23
Северо-Байкальский район	511,41	11,43	5	2,92
Всего по населенным пунктам, подверженным негативному воздействию вод при изменении уровня оз. Байкал				215,11

3) Упущенную выгоду от постоянной или временной потери трудоспособности населения 8,3 % экспертов оценили «в размере средней зарплаты и плюс 50%»;

4) Затруднились с оценкой упущенной выгоды от постоянной или временной потери трудоспособности населения 8,3% экспертов.

Среднемесячная номинальная начисленная заработная плата по разным группам организаций и учреждений в 2022 г. в Баргузинском районе составила 26 500 – 45 755 руб.; Кабанском районе – 29 945 – 46 975 руб.; Прибайкальском районе – 29 740 – 43 837 руб.; Северо-Байкальском районе – 44 895 – 84 480 руб.; г. Северобайкальске – 40 899 – 81 994 руб.

Предполагаемый размер упущенной выгоды от постоянной или временной потери трудоспособности населения, вызванной негативным воздействием вод при изменении уровня оз. Байкал, на данном этапе достаточно сложно обосновать, неслучайно некоторые эксперты затруднились это сделать. Вышеизложенное обуславливает необходимость проведения в дальнейшем более детального научного исследования.

*Оценка дополнительных затрат в здравоохранении при увеличении заболеваемости населения*

Оценка возможных дополнительных затрат в здравоохранении при увеличении заболеваемости населения представлена в таблице 3 и составляет 4 990,74 тыс. руб.

Таблица 3 – Оценка возможных дополнительных затрат в здравоохранении при увеличении заболеваемости населения, проживающего на территории, подверженной НВВ при изменении уровня оз. Байкал

Населенные пункты	Затраты на лечение в амбулаторных и стационарных условиях в 2022 г, тыс. руб. [3]	Доля населения, проживающего на территории, подверженной НВВ, в %	Экспертная оценка увеличения затрат в здравоохранении при увеличении заболеваемости населения, проживающего на территории, подверженной НВВ, %	Оценка возможных затрат в здравоохранении при увеличении заболеваемости населения, тыс. руб.
Баргузинский район				97,60
пгт. Усть-Баргузин"	30097,71	2,22	10	66,95
.с. Катунь	0,24	2,38	10	0,001
.п. Курбулик	205,93	100,00	10	20,59
с. Максимиха	562,22	17,88	10	10,05
Кабанский район				2568,59
.г. Бабушкин	11495,05	22,71	10	261,01
с. Кудара	15706,92	89,92	10	1412,30
.с. Большая Речка"	1407,30	96,85	10	136,29
с. Выдрино	10823,03	1,86	10	20,12
п. Ключевка	4099,87	15,40	10	63,13
с. Корсаково	2484,58	100,00	10	248,46
с. Оймур	4761,45	21,26	10	101,23
с. Дубинино	1695,44	54,76	10	92,85
улус Дулан	465,68	14,89	10	6,94
с. Посольское	2988,45	18,73	10	55,98
с. Степной Дворец	799,07	18,87	10	15,08
.с. Сухая	1725,52	14,29	10	24,65
с. Заречье	1570,69	28,65	10	45,01
Новый Энхалук	315,79	10,91	10	3,44
.с. Танхой	3278,50	24,37	10	79,90
п.ст. Мишиха	34,76	64,00	10	2,22
Прибайкальский район				144,14
с. Гремячинск	2112,04	13,25	10	27,98
с. Турка	23793,47	3,99	10	94,91
с. Горячинск	2260,02	9,40	10	21,24
Северо-Байкальский район				2180,41
пгт Нижнеангарск	182324,65	11,53	10	2102,71
с. Байкальское	7278,36	10,68	10	77,70
Всего по населенным пунктам, подверженным негативному воздействию вод				4990,74

*Оценка затрат от вынужденной миграции населения из потенциально опасных районов*

Социологические опросы населения по теме «Влияние изменения уровня воды в озере Байкал на состояние экосистемы озера, определение ущерба объектам экономики и инфраструктуры прибрежной территории Республики Бурятия, Иркутской области в зависимости от уровней озера и сбросов с Иркутской ГЭС», проведенные в 2022 г. на рассматриваемых территориях (общее количество опрошенных составило 218 человек) не выявили у респондентов желание миграционных намерений из-за негативного воздействия вод оз. Байкал.

Предполагаем, что вынужденная миграция возможна при наступлении чрезвычайной ситуации (ЧС), сложившейся в результате аварии, опасного природного

явления, катастрофы, распространения заболевания, представляющего опасность для окружающих, стихийного или иного бедствия, которая может повлечь или повлекла за собой человеческие жертвы, ущерб здоровью людей или окружающей среде, значительные материальные потери и нарушение условий жизнедеятельности людей. Правовое регулирование отношений в области защиты населения и территорий от чрезвычайных ситуаций, снижение размеров ущерба и потерь от ЧС осуществляется действующим законодательством РФ [1]. Финансовое обеспечение мер по ликвидации чрезвычайных ситуаций природного и техногенного характера регламентированы законодательством [2].

Итоговая экспертная оценка упущенных выгод от постоянной или временной потери трудоспособности населения, оценки дополнительных затрат в здравоохранении при увеличении заболеваемости населения, проживающего на территории, подверженной НВВ при изменении уровня оз. Байкал. составляет 6 478,81 тыс. руб. (1 272,96 + 215,11 + 4 990,74).

#### Литература

1. О защите населения и территорий от чрезвычайных ситуаций природного и техногенного характера : Федеральный закон от 21.12.1994 № 68-ФЗ (ред. от 14.04.2023) // Электронный фонд правовых и нормативно-технических документов : [сайт]. URL: <https://docs.cntd.ru/document/9009935> (дата обращения: 25.06.2023).
2. Об утверждении Правил предоставления иных межбюджетных трансфертов из федерального бюджета, источником финансового обеспечения которых являются бюджетные ассигнования резервного фонда Правительства Российской Федерации, бюджетам субъектов Российской Федерации на финансовое обеспечение отдельных мер по ликвидации чрезвычайных ситуаций природного и техногенного характера, осуществления компенсационных выплат физическим и юридическим лицам, которым был причинен ущерб в результате террористического акта, и возмещения вреда, причиненного при пресечении террористического акта правомерными действиями : Постановление Правительства РФ от 28 декабря 2019 года № 1928 (ред. от 02.03.2023) // Электронный фонд правовых и нормативно-технических документов : [сайт]. URL: <https://docs.cntd.ru/document/564089575> (дата обращения: 25.06.2023).

Приложения к разделу 2.6. Оценка упущенных выгод и потерь при нарушении процесса нормальной хозяйственной деятельности, ухудшении условий жизнедеятельности людей при экстремально низких и экстремально высоких уровнях приточности водных ресурсов в озеро Байкал

Приложение 2.6.1. Состав элементов косвенного ущерба (БИП СО РАН)

Приложение 2.6.2. Оценка косвенных потерь при нарушении процесса нормальной хозяйственной деятельности от негативного воздействия вод в Иркутской области

Приложение 2.6.3. Оценка косвенного ущерба при нарушении процесса нормальной хозяйственной деятельности в Республике Бурятия в связи с изменением уровня озера Байкал

Приложение 2.6.4. Оценка косвенных потерь при нарушении процесса нормальной хозяйственной деятельности от негативного воздействия вод в нижнем бьефе Иркутской ГЭС (Иркутская область)

Состав элементов косвенного ущерба (БИП СО РАН)

Таблица 1. Снижение налоговых поступлений по земельному и имущественному налогам физических лиц по верхнему бьефу в Республике Бурятия

Фактор	Вид налогов	Налогооблагаемая база	Ставка	Влияние на объем налоговых поступлений
<b>1. Изъятие из хозяйственного оборота природных ресурсов:</b>				
земельных	Земельный налог	кадастровая стоимость	1,5% (0,3% ИЖС и с/х)	снижение в части освобождения пострадавших физических лиц от уплаты налога на имущество физических лиц и земельного налога сроком на два года (Примечание)
лесных	Плата за использование лесов, расположенных на землях лесного фонда	площадь лесного участка	за 1 га по видам использования	-
охотничье-промысловых	Сборы за пользование объектами животного мира и за пользование объектами водных биологических ресурсов	количество объектов животного мира, подлежащих изъятию из среды их обитания на основании разрешения на добычу (вылов)	за одно животное, по видам (ст 333.3. НК РФ (ч.2. от 05.08.2000 N 117-ФЗ (ред. от 24.06.2023) (с изм. и доп., вступ. в силу с 01.07.2023).	снижение при сокращении количества
рыбных	Сборы за пользование объектами животного мира и за пользование объектами водных биологических ресурсов	количество объектов водных биологических ресурсов, подлежащих изъятию из среды их обитания на основании разрешения на добычу (вылов)	за одну тонну, по видам (ст 333.3. НК РФ (ч.2. от 05.08.2000 N 117-ФЗ (ред. от 24.06.2023) (с изм. и доп., вступ. в силу с 01.07.2023).	снижение при сокращении объема
<b>2. Простой объектов экономики: транспорта, связи, торговли, промышленности, энергетики, туризма</b>	Единый социальный налог	сумма выплат и иных вознаграждений, являющихся объектом обложения	30%	снижение в случае сокращения или простоя работников
	НДФЛ работников	сумма выплат и иных вознаграждений, являющихся объектом обложения	13% (15%)	снижение в случае сокращения или простоя работников
	акцизы	передача, ввоз, реализация подакцизных товаров (алкоголь, табак, автомобили, бензин и т.д.)	по видам подакцизных товаров	снижение при уменьшении объемов реализации
	транспортный налог	мощность двигателя	по видам транспорта в расчете на 1 л.с.	-
	земельный налог	кадастровая стоимость	1,5 % (0,3%)	-
по системам налогообложения:  <i>1. Общая система налогообложения</i>	НДС	рыночная стоимость (стоимость по договору) товаров, работ, услуг	максимальная - 20%, а также пониженные и нулевые ставки для некоторых видов товаров, работ, услуг	снижение при уменьшении объемов реализации
	налог на имущество	А) кадастровая стоимость (в собственности или праве хозяйственного ведения) Б) среднегодовая стоимость недвижимого имущества (оперативное управление)	А) максимальная - 2%, а также пониженные и нулевые ставки для отдельных видов имущества и для некоторых категорий налогоплательщиков Б) максимальная - 2,2%, а также пониженные и нулевые ставки для отдельных видов имущества и для некоторых категорий налогоплательщиков	А) – Б) снижение при порче, выбытии.
	А) ИП – НДФЛ с предпринимательских доходов Б) организации – налог на прибыль	А) доходы, уменьшенные на величину расходов, Б) денежное выражение прибыли, определяемой в соответствии со статьей 247 НК, подлежащей налогообложению	А) 13 % (не более 5 млн руб.) Б) 20%, а также пониженные и нулевые ставки для отдельных категорий налогоплательщиков	снижение
<i>2. Упрощенная система налогообложения</i>	Единый налог	А) доходы Б) доходы, уменьшенные на величину расходов	А) 6% (8%) Б) 15% (20%, 5%)	снижение

3. Патентная система (только для ИП, перечень видов деятельности)	Патент	Размеры потенциально возможного к получению индивидуальным предпринимателем годового дохода по видам деятельности	6%	-
4. Налог на профессиональный доход (физ.лица, в т.ч. ИП, не имеющие работодателя и не привлекающие наемных работников)	Налог на профессиональный доход	Профессиональные доходы самозанятого гражданина	Налоговая ставка зависит от того, кто перечислил деньги налогоплательщику налога  4% — с доходов от физлиц. 6% — с доходов от юрлиц и ИП.	снижение
<b>3. Выбытие из оборота сельскохозяйственных земель</b>	Единый сельскохозяйственный налог	доходы, уменьшенные на величину расходов	6 %	снижение
	НДФЛ	сумма выплат и иных вознаграждений, являющихся объектом обложения	13% (15%)	снижение в случае сокращения или простоя работников
	Единый социальный налог	сумма выплат и иных вознаграждений, являющихся объектом обложения	30%	снижение в случае сокращения или простоя работников
	акцизы	передача, ввоз, реализация подакцизных товаров (алкоголь, табак, автомобили, бензин и т.д.)	по видам подакцизных товаров	снижение при уменьшении объемов реализации
	транспортный налог	мощность двигателя	по видам транспорта	-
	земельный налог	кадастровая стоимость	1,5 % (0,3% ИЖС и с/х)	-
	НДС	рыночная стоимость (стоимость по договору) товаров, работ, услуг	максимальная - 20%, а также пониженные и нулевые ставки для некоторых видов товаров, работ, услуг	снижение при уменьшении объемов реализации

<sup>1</sup> В соответствии с письмом Федеральной налоговой службы от 3 сентября 2013 г. N БС-4-11/15963 «Об освобождении пострадавших от наводнения физических лиц от уплаты имущественных налогов» Управлениям ФНС России по субъектам Российской Федерации рекомендовано обратиться в соответствующие законодательные (представительные) органы субъектов Российской Федерации и представительные органы муниципальных образований с целью законодательного урегулирования вопроса об освобождении пострадавших от наводнения физических лиц от уплаты налога на имущество физических лиц, земельного и транспортного налогов. В законодательной практике данная рекомендация в основном применяется в части освобождения пострадавших физических лиц от уплаты налога на имущество физических лиц и земельного налога сроком на два года (Решение Комсомольской-на-Амуре городской Думы Хабаровского края от 20 декабря 2013 г. N 103 "О предоставлении в 2013 году налоговых льгот по местным налогам"; Постановление Законодательного Собрания Краснодарского края от 26 июля 2012 г. N 3385-П "О Законе Краснодарского края "О внесении изменений в отдельные законодательные акты Краснодарского края в части установления льгот по налогам в связи с чрезвычайной ситуацией, вызванной наводнением в Краснодарском крае в июле 2012 года"; Решение Думы Нижнезаимского муниципального образования Тайшетского района Иркутской области от 17 июля 2019 г. N 37 "О внесении изменений в Положение "О земельном налоге" на территории Нижнезаимского муниципального образования, утвержденного Решением Думы Нижнезаимского муниципального образования от 18.06.2015 г. N 55»; Решение Совета депутатов муниципального образования "Жемконский 1-й наслег" Хангаласского улуса Республики Саха (Якутия) от 29 июля 2018 г. N 32-1 "О предоставлении льгот по земельному налогу и налогу на имущество физических лиц для юридических и физических лиц, пострадавших в результате наводнения в 2018 году, на территории МО "Жемконский 1-й наслег" Хангаласского улуса Республики Саха (Якутия)").



Таблица 1 – Оценка косвенных потерь при нарушении процесса нормальной хозяйственной деятельности от негативного воздействия вод в Иркутской области по категориям земель (при уровне оз. Байкал 457,4 м ТО, прибрежная зона оз. Байкал в разрезе районных муниципальных образований)

Административные районы, показатели	Количественное значение
Иркутский	
м <sup>2</sup>	1299640,72
Ущерб, тыс. руб.	13128,42
Ольхонский	
м <sup>2</sup>	1460012,56
Ущерб, тыс.руб.	3745,20
Слюдянский	
м <sup>2</sup>	1062388,89
Ущерб, тыс.руб. (2021г.)	4412,91
г. Иркутск	
м <sup>2</sup>	48052,27
Ущерб, тыс.руб. (2021г.)	603,97
Всего (потенциально затопляемой территории (Иркутская область)	
Ущерб, тыс.руб. (2021г.)	21890,49
м <sup>2</sup>	3870094,44

Таблица 2 – Оценка косвенных потерь при нарушении процесса нормальной хозяйственной деятельности от негативного воздействия вод в Иркутской области (при уровне оз. Байкал 457,4 м ТО, прибрежная зона оз. Байкал в разрезе районных муниципальных образований). Лесные ресурсы.

	Затопление			
	кол-во	площадь, кв.м	расчетный ущерб, тыс.руб	Косвенные потери, тыс.руб
Иркутский	419	164672,15	3644,84	131,21
Ольхонский	50	36249,67	239,49	8,62
Слюдянский	111	298643,91	2761,34	99,41
г. Иркутск	6	309,36	2,68	0,10
ИТОГО	586	499875,09	6648,35	239,34
	Абразия			
	кол-во	площадь, кв.м	расчетный ущерб, тыс.руб	Косвенные потери, тыс.руб
Иркутский	177	19073,19	1613,48	58,09
Ольхонский	30	24297,55	1211,95	43,63
Слюдянский	0	0,00	0,00	0,00
г. Иркутск	6	142,01	9,14	0,33
ИТОГО	213	43512,75	2834,56	102,04
	Общее			
	кол-во	площадь, кв.м	расчетный ущерб, тыс.руб	Косвенные потери, тыс.руб
Иркутский	596	183745,34	5258,32	189,30
Ольхонский	80	60547,22	1451,43	52,25
Слюдянский	111	298643,91	2761,34	99,41
г. Иркутск	12	451,37	11,81	0,43
ИТОГО	799	543387,84	9482,91	341,38

Факторы снижения налогооблагаемой базы по каждому району области согласуются в зависимости от «ослабления» в нормативно-законодательном пространстве по каждой категории налогоплательщиков в разрезе:

- земельный налог и арендная плата за земли всех категорий;
- доходы от продажи и передачи в аренду земельных участков, гос. собственность на которые не разграничена или осуществление полномочий РФ по управлению и распоряжению передана субъекту РФ (муниципальный);
- налог на имущество физических и юридических лиц (областной и муниципальный);

- налог на доходы физических лиц (областной и муниципальный);
- недоплата за негативное воздействие на окружающую среду (областной и муниципальный);
- налог на добычу общераспространенных полезных ископаемых (областной и муниципальный);
- налоги на имущество организаций, транспортный налог, налог на прибыль организаций и частных предпринимателей (областной и муниципальный) и др.

Учитываем, что в 2021 г. не включен ЕНВД в данный перечень [[https://www.nalog.gov.ru/create\\_business/ip/in\\_progress/envd/](https://www.nalog.gov.ru/create_business/ip/in_progress/envd/)].

При этом, величина недополученных налогов, исходя из размера налогооблагаемой базы муниципалитетов прибрежной потенциально затопляемой территории Иркутской области (городского и сельского статуса), рассчитана с использованием значений уже примененного коэффициента 0,036 (табл. 4).

Таблица 3 – Оценка косвенных потерь при нарушении процесса нормальной хозяйственной деятельности от негативного воздействия вод в Иркутской области по категории «Объекты капитального строительства» (при уровне оз. Байкал 457,4 м ТО, прибрежная зона оз. Байкал в разрезе районных муниципальных образований)

Объекты по видам деятельности/ район	Иркутский		Ольхонский		Слюдянский		г. Иркутск		ИТОГО	
	кол-во	Косвенные потери тыс. руб.	кол-во	Косвенные потери, тыс.руб.	кол-во	Косвенные потери, тыс.руб.	кол-во	Косвенные потеритыс. руб.	кол-во	Косвенные потери, тыс.руб.
автодороги и объекты транспорта	11	26,00	0	0,00	17	132,82	0	0,00	28	158,83
домохозяйства	16	1258,06	2	41,99	0	0,00	0	0,00	18	500,06
рекреационный	5	608,78	18	1270,78	2	63,85	1	3,5	26	1946,91
инфраструктура	0	0,00	1	28,67	1	1,36	2	10,21	4	40,24
промышленность	2	21,28	0	0,00	0	0,00	0	0,00	2	21,28
энергетика	5	3,54	0	0,00	1	4,18	2	0,69	7	4,23
социальный	0	0,00	4	824,92	0	0,00	0	0,00	7	824,92
муниципальный	2	124,08	0	0,00	0	0,00	0	0,00	2	124,08
ведомственный	3	12,72	0	0,00	1	142,32	0	0,00	4	155,03
<b>ВСЕГО</b>	<b>44</b>	<b>1054,45</b>	<b>25</b>	<b>2166,35</b>	<b>21</b>	<b>340,35</b>	<b>5</b>	<b>14,40</b>	<b>295</b>	<b>3575,56</b>

Структура «недополученных» налогов (НН) представлена в разрезе поселково/городских (первый уровень МО) и районных (второй уровень МО) прибрежных муниципалитетов, составила 22335,8 руб. Уточним, что бюджеты указанных МО как первого, так и второго уровня дотационны в среднем более чем наполовину (некоторые до 85%). Соотнести напрямую расчетные оценки косвенного ущерба по Методике-2006 и налогооблагаемой базе мы не ставили целью. Но позиционно лидирующей прибрежной административный район совпадает (Иркутский, поскольку отличается размерами прибрежной территории за счет Иркутского водохранилища). То есть, наиболее расчлененные прибрежные территории Иркутской области выделяются и суммарными расчетными показателями недополученных налогов (НН) по бюджетной характеристике (налогооблагаемая база муниципалитетов; муниципальные образования первого порядка Иркутского административного района, соответственно косвенные потери 1335,3 тыс. руб.). При этом в Иркутском районе ожидаемо лидируют по показателям НН муниципалитеты, расположенные на прибрежных территориях Иркутского водохранилища (Марковское ГП, Ушаковское СП и Молодежное СП, соответственно 37,5 %, 24,6 %, 18,5 % от общих муниципальных расчетных сумм). На прибрежной потенциально затопляемой территории Слюдянского района по показателю недополученных налогов на первой позиции стоит Слюдянское городское поселение (68,5 %), на второй с большим

количественным отрывом Байкальское ГП (20,2 %). Отметим, что выполненный расчет позволяет косвенно детализировать по позиции недополученных налогов конкретные муниципалитеты, что в последующем, при разработке превентивных программ различного статуса и тематики, позволит доказательно вычленивать первоочередные мероприятия в конкретных муниципальных образованиях прибрежной территории оз. Байкал и Иркутского водохранилища Иркутской области.

Таблица 4. Оценка недополученных налогов при нарушении процесса нормальной хозяйственной деятельности от негативного воздействия вод в Иркутской области (уровень оз. Байкал 457,4 м ТО, в разрезе сельских и городских МО)

Район	Общая расчетная сумма, руб.	№	Наименование МО района*	удельный вес, %	Косвенные потери, в руб.
Иркутский	1 335 321	1	Большереченское ГП	7,8	104110,2
		2	Листвянское ГП	9,1	120882,0
		3	Марковское ГП	37,5	501113,0
		4	Голоустенское ГП	2,5	33650,9
		5	Ушаковское СП	24,6	329129,2
		6	Молодежное СП	18,5	246436,1
Ольхонский	15 566	1	Шара-Тоготское СП	100,0	15565,7
Слюдянский	1 376 067	1	Слюдянское ГП	68,5	941943,7
		2	Байкальское ГП	20,2	277950,6
		3	Култукское ГП	9,2	126173,4
		4	Утуликское СП	0,6	7663,7
		5	Портбайкальское СП	1,6	22335,8
<b>Итого</b>	2726954				2726954

\* ГП – городское поселение, СП – сельское поселение.

**Оценка косвенного ущерба при нарушении процесса нормальной хозяйственной деятельности в Республике Бурятия в связи с изменением уровня озера Байкал**

Таблица 1. Оценка косвенного ущерба при нарушении процесса нормальной хозяйственной деятельности населенным пунктам на территории Республики Бурятия, подверженных негативному воздействию вод при изменении уровня оз. Байкал, в разрезе населенных пунктов

Район	Сельское (городское) поселение	Населенный пункт	Прямой ущерб от негативного воздействия, тыс. руб. при уровне м ТО								Косвенный ущерб от негативного воздействия, тыс. руб. при уровне м ТО							
			457-457,1	457-457,2	457-457,3	457-457,4	457-457,5	457-457,6	457-457,7	457-457,85	457-457,1	457-457,2	457-457,3	457-457,4	457-457,5	457-457,6	457-457,7	457-457,85
Баргузинский	п. Усть-Баргузин	п.г.т. Усть-Баргузин	9 387,7	20 275,2	32 278,2	44 718,6	54 860,3	63 748,2	71 603,9	75 019,1	338,0	729,9	1 162,0	1 609,9	1 975,0	2 294,9	2 577,7	2 700,7
		с. Курбулик, с. Катунь	0,0	1 481,5	5 752,5	5 752,5	5 752,5	5 752,5	5 752,5	5 752,5	0,0	53,3	207,1	207,1	207,1	207,1	207,1	207,1
		с. Максимиха	251 236,4	319 832,9	319 835,5	319 838,3	319 912,1	319 922,3	319 935,0	320 055,5	9 044,5	11 514,0	11 514,1	11 514,2	11 516,8	11 517,2	11 517,7	11 522,0
Кабанский	Бабушкинское	мест. Катково-Крестовый, автодорога Улан-Удэ - Турунтаево - Курумкан - Новый Уоян, 215 - 254 км	0,0	39 929,5	39 929,5	39 929,5	39 929,5	39 929,5	39 929,5	39 929,5	0,0	1 437,5	1 437,5	1 437,5	1 437,5	1 437,5	1 437,5	1 437,5
		г. Бабушкин	1 981,0	55 201,9	55 413,7	55 998,9	56 723,0	57 543,8	58 658,4	59 271,4	71,3	1 987,3	1 994,9	2 016,0	2 042,0	2 071,6	2 111,7	2 133,8
		ост. п. Култушная	96,3	712 399,1	842 564,5	842 649,5	842 742,9	842 788,3	842 823,7	846 406,8	3,5	25 646,4	30 332,3	30 335,4	30 338,7	30 340,4	30 341,7	30 470,6
		п/ст Боярский	110,9	123,0	136,0	151,1	166,8	181,8	195,6	201,8	4,0	4,4	4,9	5,4	6,0	6,5	7,0	7,3
	с. Мангуриха	0,0	47,1	47,1	47,1	47,1	47,1	47,1	47,1	0,0	1,7	1,7	1,7	1,7	1,7	1,7	1,7	
	Байкало-Кударинское	с. Кудара	0,0	18 813,2	18 813,2	18 813,2	54 756,6	54 756,6	54 756,6	54 756,6	0,0	677,3	677,3	677,3	1 971,2	1 971,2	1 971,2	1 971,2
	Большереченское	с. Большая речка	1 709,4	50 650,9	50 650,9	50 650,9	94 315,4	94 315,4	94 315,4	94 315,4	61,5	1 823,4	1 823,4	1 823,4	3 395,4	3 395,4	3 395,4	3 395,4
	Выдринское	с. Выдрино	153,8	10 631,1	10 814,8	10 957,8	11 152,2	11 503,7	12 008,1	12 632,0	5,5	382,7	389,3	394,5	401,5	414,1	432,3	454,8
	Клюевское	с. Клюевка	110,5	352,1	392,9	437,2	226,9	528,9	564,0	650,3	4,0	12,7	14,1	15,7	8,2	19,0	20,3	23,4
	Корсаковское	с. Корсаково	0,0	303 105,0	303 105,0	303 105,0	384 042,4	384 042,4	384 042,4	384 042,4	0,0	10 911,8	10 911,8	10 911,8	13 825,5	13 825,5	13 825,5	13 825,5
	Оймурское	с. Дубинино	4,4	13 259,3	28 396,4	28 410,0	46 345,2	46 370,9	46 510,9	46 518,5	0,2	477,3	1 022,3	1 022,8	1 668,4	1 669,4	1 674,4	1 674,7
		с. Инкино	63,1	214,0	458,8	704,7	950,6	1 171,2	1 365,8	1 457,4	2,3	7,7	16,5	25,4	34,2	42,2	49,2	52,5
		с. Оймур	26,5	578,2	624,7	672,7	4 657,1	4 703,8	4 746,5	4 813,0	1,0	20,8	22,5	24,2	167,7	169,3	170,9	173,3
		у. Дулан	0,0	2 740,6	2 740,6	2 740,6	2 740,6	2 927,1	2 927,1	2 927,1	0,0	98,7	98,7	98,7	98,7	105,4	105,4	105,4
	Посольское	мест. Байкальский прибор	20,7	2 229 481,4	2 229 548,1	2 229 605,0	2 237 683,3	2 237 750,5	2 237 824,8	2 237 903,1	0,7	80 261,3	80 263,7	80 265,8	80 556,6	80 559,0	80 561,7	80 564,5
		мест. Лемасово	0,0	3 235,6	228 318,9	228 620,4	228 863,3	229 168,0	229 454,2	230 092,5	0,0	116,5	8 219,5	8 230,3	8 239,1	8 250,0	8 260,4	8 283,3
		с. Посольское	8 688,9	19 837,9	24 333,8	25 957,4	33 808,3	36 886,8	37 957,2	40 033,4	312,8	714,2	876,0	934,5	1 217,1	1 327,9	1 366,5	1 441,2
Ранжуровское	с. Истомино	91,1	151,0	204,4	244,0	277,5	309,7	339,8	353,4	3,3	5,4	7,4	8,8	10,0	11,1	12,2	12,7	
	с. Степной Дворец	0,0	168 964,3	168 964,3	168 964,3	173 947,5	173 947,5	173 947,5	173 947,5	0,0	6 082,7	6 082,7	6 082,7	6 262,1	6 262,1	6 262,1	6 262,1	
Сухинское	мест. Загза	117,7	431,5	548,6	720,4	894,0	1 929,2	2 310,8	9 814,2	4,2	15,5	19,7	25,9	32,2	69,4	83,2	353,3	
	с. Заречье	0,0	142 641,2	142 641,2	142 641,2	142 641,2	142 641,2	142 641,2	142 641,2	0,0	5 135,1	5 135,1	5 135,1	5 135,1	5 135,1	5 135,1	5 135,1	
	с. Новый Энхалук	1 255,0	34 086,4	34 184,8	34 313,4	34 404,8	34 424,7	34 441,2	34 545,2	45,2	1 227,1	1 230,7	1 235,3	1 238,6	1 239,3	1 239,9	1 243,6	
	с. Старый Энхалук	8 456,6	8 463,1	8 469,5	8 476,4	8 484,2	8 491,8	8 497,2	8 507,7	304,4	304,7	304,9	305,1	305,4	305,7	305,9	306,3	
	с. Сухая	1 516,5	77 342,4	82 767,5	83 629,9	87 258,5	87 787,3	91 447,1	102 441,4	54,6	2 784,3	2 979,6	3 010,7	3 141,3	3 160,3	3 292,1	3 687,9	
Танхойское	мест. Осиновка	0,2	0,3	0,4	0,9	1,4	2,1	3,0	3,5	0,0	0,0	0,0	0,0	0,1	0,1	0,1	0,1	
	п. Речка Мишиха	0,0	71,8	81,1	90,5	18 987,8	18 987,8	18 987,8	18 987,8	0,0	2,6	2,9	3,3	683,6	683,6	683,6	683,6	
	п/ст. Мишиха	5,0	11,7	19,0	24,3	30,2	37,6	47,3	54,5	0,2	0,4	0,7	0,9	1,1	1,4	1,7	2,0	
	с. Танхой	4 026,7	7 772,8	8 254,4	8 810,2	9 320,0	9 849,3	10 391,6	11 240,7	145,0	279,8	297,2	317,2	335,5	354,6	374,1	404,7	
Прибайкальский	Гремячинское	с. Гремячинск	97 242,7	119 348,2	146 152,8	163 776,6	177 753,7	191 124,5	195 492,4	213 646,8	3 500,7	4 296,5	5 261,5	5 896,0	6 399,1	6 880,5	7 037,7	7 691,3
	Туркинское	с. Горячинск	4,0	37,8	42,9	48,3	156 536,7	156 545,8	156 562,1	156 591,9	0,1	1,4	1,5	1,7	5 635,3	5 635,6	5 636,2	5 637,3
		с. Турка	4 587,0	5 305,8	6 442,4	9 856,6	15 581,5	24 729,1	37 307,2	12 945,9	165,1	191,0	231,9	354,8	560,9	890,2	1 343,1	466,1
Северобайкальский	г. Северобайкальск	г. Северобайкальск	106 626,7	110 003,8	266 306,3	299 801,1	337 673,3	640 810,3	676 635,3	679 495,9	3 838,6	3 960,1	9 587,0	10 792,8	12 156,2	23 069,2	24 358,9	24 461,9
Северобайкальский	Байкальское эвенкийское	с. Байкальское	74,7	1 526,3	1 597,8	1 665,7	1 747,6	1 919,1	2 152,5	2 279,3	2,7	54,9	57,5	60,0	62,9	69,1	77,5	82,1
		п. Нижнеангарск	п.г.т. Нижнеангарск	71 413,2	136 924,3	143 768,4	181 614,0	189 275,7	197 641,3	208 461,6	210 086,3	2 570,9	4 929,3	5 175,7	6 538,1	6 813,9	7 115,1	7 504,6
	мест. Хакусы	885,8	885,8	885,8	885,8	885,8	885,8	885,8	885,8	31,9	31,9	31,9	31,9	31,9	31,9	31,9	31,9	
<b>Всего по населенным пунктам</b>			569 892,5	4 616 158,2	5 205 487,0	5 315 323,9	5 775 377,4	6 126 102,9	6 205 970,2	6 235 294,3	20 516,1	166 181,7	187 397,5	191 351,7	207 913,6	220 539,7	223 414,9	224 470,6

**Таблица 2. Оценка косвенного ущерба объектам, расположенным на ООПТ и попадающим в зоны негативного воздействия вод вследствие изменения уровня режима оз. Байкал в разрезе субъектов**

Показатель	Уровень воды, м ТО							
	457-457,1	457-457,2	457-457,3	457-457,4	457-457,5	457-457,6	457-457,7	457-457,85
<b>ФГБУ "Заповедное Подлеморье"</b>								
Упущенная (потерянная) выгода, тыс.руб.	0	1941,59	2060,06	2060,06	2060,06	2060,06	2060,06	2060,06
Потери в смежных отраслях, тыс.руб.	0	3278,71	3548,48	3548,48	3548,48	3548,48	3548,48	3548,48
Оплата за период простоя, тыс.руб.	-	-	-	-	-	-	-	-
Потери на транспорте, тыс.руб.	-	-	-	-	-	-	-	-
Потери налогов в бюджет, тыс.руб.	0	649,51	802,27	802,27	802,27	802,27	802,27	802,27
Всего косвенный ущерб, тыс.руб.	0	5869,82	6410,82	6410,82	6410,82	6410,82	6410,82	6410,82
<b>ФГБУ "Байкальский государственный заповедник"</b>								
Упущенная (потерянная) выгода, тыс.руб.	0	1469,22	1469,22	1469,22	6225,28	6225,28	6225,28	6225,28
Потери в смежных отраслях, тыс.руб.	0	192,97	192,97	192,97	1157,83	1157,83	1157,83	1157,83
Оплата за период простоя, тыс.руб.	-	-	-	-	-	-	-	-
Потери на транспорте, тыс.руб.	-	-	-	-	-	-	-	-
Потери налогов в бюджет, тыс.руб.	0	402,74	402,74	402,74	1 945,03	1 945,03	1 945,03	1 945,03
Всего косвенный ущерб, тыс.руб.	0	2064,92	2064,92	2064,92	9328,13	9328,13	9328,13	9328,13
<b>БУ "Бурприрода"</b>								
Упущенная (потерянная) выгода, тыс.руб.	0	209,91	209,91	209,91	238,10	238,10	238,10	238,10
Потери в смежных отраслях, тыс.руб.	0	190,39	190,39	190,39	228,37	228,37	228,37	228,37
Оплата за период простоя, тыс.руб.	-	-	-	-	-	-	-	-
Потери на транспорте, тыс.руб.	-	-	-	-	-	-	-	-
Потери налогов в бюджет, тыс.руб.	0	206,55	206,55	206,55	230,10	230,10	230,10	230,10
Всего косвенный ущерб, тыс.руб.	0	606,85	606,85	606,85	696,57	696,57	696,57	696,57

Оценка косвенных потерь при нарушении процесса нормальной хозяйственной деятельности от негативного воздействия вод в нижнем бьефе  
Иркутской ГЭС (Иркутская область)

уровень	4000		4400		4800		6000	
Районы,	Косвенные потери		Косвенные потери		Косвенные потери		Косвенные потери	
позиции	тыс. руб.	Доля позиции, %	тыс. руб.	Доля позиции, %	тыс. руб.	Доля позиции, %	тыс. руб.	Доля позиции, %
	(% от суммарного показателя)		(% от суммарного показателя)		(% от суммарного показателя)		(% от суммарного показателя)	
<b>Иркутский</b>	<b>33798,99 (32,15)</b>	<b>100</b>	<b>42671,18 (25)</b>	<b>100</b>	<b>45603,84 (19)</b>	<b>100</b>	<b>60124,01 (6,1)</b>	<b>100</b>
ОКС	19587,8	57,95	21895,1	51,31	23374,5	51,26	34721,2	57,75
Земельные участки	14060,7	41,60	20559,1	48,18	21938,2	48,11	24805,7	41,26
Лесные ресурсы	150,5	0,45	217,0	0,51	291,1	0,64	597,2	0,99
<b>Ангарский</b>	<b>7340,44 (7)</b>	<b>100</b>	<b>9029,02 (5,3)</b>	<b>100</b>	<b>11083,72 (4,6)</b>	<b>100</b>	<b>22857,34 (2,3)</b>	<b>100</b>
ОКС	6568,8	89,49	7925,7	87,78	9670,8	87,25	20054,8	87,74
Земельные участки	771,6	10,51	1103,4	12,22	1412,9	12,75	2802,5	12,26
Лесные ресурсы	0,0	0,00	0,0	0,00	0,0	0,00	0,0	0,00
<b>Усольский</b>	<b>4385,94 (4,2)</b>	<b>100</b>	<b>8140,13 (4,8)</b>	<b>100</b>	<b>13079,53 (5,4)</b>	<b>100</b>	<b>35580,57 (3,6)</b>	<b>100</b>
ОКС	4211,7	96,03	7517,1	92,35	11932,3	91,23	32059,6	90,10
Земельные участки	173,0	3,94	613,7	7,54	1134,2	8,67	3495,2	9,82
Лесные ресурсы	1,2	0,03	9,3	0,11	13,1	0,10	25,7	0,07
<b>Боханский</b>	<b>56,48 (0,05)</b>	<b>100</b>	<b>2943,07 (1,7)</b>	<b>100</b>	<b>3829,57 (1,6)</b>	<b>100</b>	<b>8499,35 (0,9)</b>	<b>100</b>
ОКС	44,6	79,03	2873,1	97,62	3608,7	94,23	7327,1	86,21
Земельные участки	11,8	20,97	69,9	2,38	220,9	5,77	1172,2	13,79
Лесные ресурсы	0,0	0,00	0,0	0,00	0,0	0,00	0,0	0,00
<b>г. Иркутск</b>	<b>59503,52 (56,6)</b>	<b>100</b>	<b>107640,49 (63,2)</b>	<b>100</b>	<b>166757,57 (69,4)</b>	<b>100</b>	<b>852823,3 (87)</b>	<b>100</b>
ОКС	55216,2	92,79	101135,2	93,96	158019,3	94,76	831253,9	97,47
Земельные участки	4287,3	7,21	6505,3	6,04	8738,2	5,24	21569,4	2,53
Лесные ресурсы	0,0	0,00	0,0	0,00	0,0	0,00	0,0	0,00
<b>ИТОГО (1394)</b>	<b>105085,37</b>	<b>100,00</b>	<b>170423,89</b>	<b>100,00</b>	<b>240354,22</b>	<b>100,00</b>	<b>979884,57</b>	<b>100,00</b>